



URZĄD STATYSTYCZNY W WARSZAWIE  
STATISTICAL OFFICE IN WARSZAWA

**WOJEWÓDZTWO  
MAZOWIECKIE**

**PODREGIONY  
POWIATY  
GMINY**

**2013**

**SUBREGIONS  
POWIATS  
GMINAS**

**MAZOWIECKIE  
VOIVODSHIP**

WARSZAWA 2013

ZESPÓŁ REDAKCYJNY      *EDITORIAL BOARD*  
URZĘDU STATYSTYCZNEGO      *OF STATISTICAL OFFICE*

PRZEWODNICZĄCY      *PRESIDENT*  
Zofia Kozłowska

REDAKTOR GŁÓWNY      *EDITOR-IN-CHIEF*  
Barbara Czerwińska-Jędrusiak

CZŁONKOWIE      *MEMBERS*  
Agnieszka Ajdyn  
Anna Branicka  
Konrad Cuch  
Patrycja Gałązka-Seliga  
Krzysztof Kowalski  
Elżbieta Lipińska  
Gabriela Nowakowska  
Ewa Polanowska  
Wiesława Rogalska  
Grażyna Silny

SEKRETARZ      *SECRETARY*  
Małgorzata Bieńkowska

Redakcja, tłumaczenie i skład komputerowy      *Editing, translation and setting*  
— Mazowiecki Ośrodek Badań Regionalnych      — *Mazovian Centre for Regional Surveys*

Projekt okładki      *Cover design*  
Lidia Motrenko-Makuch

Przy publikowaniu danych Urzędu Statystycznego      *When publishing Statistical Office data*  
prosimy o podanie źródła      *please indicate source*

ISSN 1732-9736

Publikacja dostępna na CD      *Publication available on CD*  
oraz w Internecie — [www.stat.gov.pl/warsz/](http://www.stat.gov.pl/warsz/)      *and on the Internet — [www.stat.gov.pl/warsz/](http://www.stat.gov.pl/warsz/)*

## PRZEDMOWA

Urząd Statystyczny w Warszawie przekazuje Państwu dziewiąte wydanie publikacji „Województwo Mazowieckie – Podregiony, Powiaty, Gminy”, stanowiące niejako uzupełnienie „Rocznika Statystycznego Województwa Mazowieckiego 2013”.

Niniejsze opracowanie zawiera zestaw informacji charakteryzujących poziom życia społeczeństwa i stan gospodarki województwa według jednostek podziału terytorialnego.

Publikację rozpoczyna tablica przeglądowa prezentująca ogólną charakterystykę województwa w latach 2000 i 2005–2012. Druga tablica przeglądowa zawiera szereg kategorii charakteryzujących regionalne zróżnicowanie zjawisk społeczno-gospodarczych w latach 2005 i 2012.

Dane statystyczne o podregionach, powiatach i gminach zgrupowano w 16 działach tematycznych poprzedzonych uwagami ogólnymi zawierającymi wyjaśnienia dotyczące terminologii, metodologii i zakresu informacji. Zamieszczony materiał statystyczny wzbogacono ilustracją graficzną.

W porównaniu z poprzednią edycją zakres tematyczny Rocznika rozszerzono o nowy dział „Rachunki regionalne”. Ponadto wprowadzono modyfikacje i uzupełnienia dotyczące m.in.:

- migracji wewnętrznych ludności na pobyt stały według kierunków;
- zatrudnionych na stanowiskach pracy, dla których dokonano oceny ryzyka zawodowego;
- wybranych wskaźników w zakresie mieszkań oddanych do użytkowania;
- uczących się języków obcych w ramach nauczania obowiązkowego w szkołach podstawowych, gimnazjach i szkołach ponadgimnazjalnych oraz komputerów w szkołach podstawowych i gimnazjach;
- klubów dziecięcych oraz rodzinnej i instytucjonalnej pieczy zastępczej;
- gruntów nieleśnych zalesionych i przeznaczonych do zalesienia oraz lasów niestanowiących własności Skarbu Państwa.

Przy opracowywaniu poszczególnych działów korzystano z wyników badań statystycznych statystyki publicznej, jak również ze źródeł pozastatystycznych.

Oddając do rąk Państwa publikację „Województwo Mazowieckie – Podregiony, Powiaty, Gminy” dziękuję wszystkim osobom i instytucjom za przekazane informacje, które przyczyniają się do wzbogacania jej treści.

Dyrektor

Urzędu Statystycznego w Warszawie



Zofia Kozłowska

Warszawa, styczeń 2014 r.

## PREFACE

The Statistical Office in Warszawa is pleased to present the ninth bilingual edition of publication “Mazowieckie Voivodship – Subregions, Powiats, Gminas”, which is a complementary source of information with the “Statistical Yearbook of Mazowieckie Voivodship 2013”.

This publication includes information characterizing living conditions of the society and the state of the economy of the voivodship in units of territorial division of the voivodship.

At the beginning of the publication a review table containing major data on voivodship in years 2000 and 2005–2012 is presented. The second review table presents several aspects characterizing regional differentiation of social and economical phenomena in 2005 and 2012.

Statistical data on subregions, powiats and gminas have been grouped in 16 chapters, preceded by general notes explaining terminology, methodology and scope of information used in the publication. Presented statistical information has been enriched with graphs.

In comparison to the previous edition, the Yearbook has been enriched with a new chapter on “Regional accounts”. In addition, there have been introduced modifications and supplements regarding i.a.:

- internal migration of population for permanent residence by direction;
- persons working in jobs for which there has been performed occupational risk assessment;
- selected indicators regarding completed dwellings;
- persons studying foreign languages within the framework of obligatory education in primary, lower secondary and upper secondary schools, as well as computers in primary and lower secondary schools;
- children’s clubs and family and institutional foster care;
- non-forest areas under and designated for afforestation, and forests not owned by the State Treasury.

Survey results of public statistics as well as non-statistical sources of information have been used while compiling the publication.

Presenting the publication “Mazowieckie Voivodship – Subregions, Powiats, Gminas” I would sincerely like to thank all persons and institutions for their assistance in providing data, which have contributed to enriching the contents of this publication.

Director  
of the Statistical Office in Warszawa



Zofia Kozłowska

Warszawa, January 2014

## SPIS RZECZY

## CONTENTS

|                                  |                             | Str.<br>Page |
|----------------------------------|-----------------------------|--------------|
| Przedmowa.....                   | <i>Preface</i> .....        | 3, 4         |
| Spis tablic.....                 | <i>List of tables</i> ..... | 6— 9         |
| Spis map.....                    | <i>List of maps</i> .....   | 10           |
| Objaśnienia znaków umownych..... | <i>Symbols</i> .....        | 10           |
| Skróty.....                      | <i>Abbreviations</i> .....  | 11           |
| Uwagi ogólne.....                | <i>General notes</i> .....  | 12—15        |

## TABLICE PRZEGLĄDOWE

## REVIEW TABLES

|  |  |       |
|--|--|-------|
| I. Ważniejsze dane o województwie.....                           | <i>Major data on the voivodship</i> .....                            | 16—33 |
| II. Wybrane dane o podregionach (NTS 3) i powiatach (NTS 4)..... | <i>Selected data by subregions (NTS 3) and powiats (NTS 4)</i> ..... | 34—57 |

## DZIAŁY

## CHAPTERS

|  |  |         |
|--|--|---------|
| I. Stan i ochrona środowiska.....                        | <i>Environmental protection</i> .....                                | 58— 84  |
| II. Podział administracyjny i samorząd terytorialny..... | <i>Administrative division and territorial self-government</i> ..... | 85—103  |
| III. Bezpieczeństwo publiczne.....                       | <i>Public safety</i> .....   | 104—109 |
| IV. Ludność.....   | <i>Population</i> .....  | 110—159 |
| V. Rynek pracy. Wynagrodzenia.....                       | <i>Labour market. Wages and salaries</i> .....                       | 160—206 |
| VI. Infrastruktura komunalna. Mieszkania.....            | <i>Municipal infrastructure. Dwellings</i> .....                     | 207—259 |
| VII. Edukacja i wychowanie.....                          | <i>Education</i> .....   | 260—320 |
| VIII. Ochrona zdrowia i pomoc społeczna.....             | <i>Health care and social welfare</i> .....                          | 321—335 |
| IX. Kultura. Turystyka. Sport.....                       | <i>Culture. Tourism. Sport</i> .....                                 | 336—355 |
| X. Leśnictwo.....  | <i>Forestry</i> .....  | 356—391 |
| XI. Transport.....                                       | <i>Transport</i> .....   | 392—397 |
| XII. Handel.....   | <i>Trade</i> .....   | 398—399 |
| XIII. Finanse publiczne.....                             | <i>Public finance</i> .....  | 400—460 |
| XIV. Inwestycje. Środki trwałe.....                      | <i>Investments. Fixed assets</i> .....                               | 461—466 |
| XV. Rachunki regionalne.....                             | <i>Regional accounts</i> .....                                       | 467—469 |
| XVI. Podmioty gospodarki narodowej.....                  | <i>Entities of the national economy</i> .....                        | 470—500 |

## SPIS TABLIC

## LIST OF TABLES

|   | Tabl.<br>Table | Str.<br>Page |
|---|----------------|--------------|
| <b>DZIAŁ I. STAN I OCHRONA ŚRODOWISKA</b>   |                |              |
| <i>CHAPTER I. ENVIRONMENTAL PROTECTION</i>  |                |              |
| Uwagi ogólne .....  | x              | 58           |
| Pobór wody na potrzeby gospodarki narodowej i ludności w 2012 r. ....   | 1              | 63           |
| Powierzchnia i pobór wody do nawodnień w rolnictwie i leśnictwie oraz napełniania stawów rybnych w 2012 r. ....                                 | 2              | 65           |
| Zużycie wody na potrzeby gospodarki narodowej i ludności w 2012 r. ....   | 3              | 67           |
| Ścieki przemysłowe i komunalne oraz ludność korzystająca z oczyszczalni ścieków w 2012 r. ....  | 4              | 69           |
| Oczyszczalnie ścieków w 2012 r. ....  | 5              | 71           |
| Emisja i redukcja zanieczyszczeń powietrza w 2012 r. ....   | 6              | 73           |
| Odpady wytworzone i dotychczas składowane (nagromadzone) oraz tereny ich składowania w 2012 r. ....   | 7              | 75           |
| Ochrona przyrody i krajobrazu w 2012 r. ....  | 8              | 77           |
| Nakłady na środki trwałe służące ochronie środowiska i gospodarce wodnej według wybranych kierunków inwestowania w 2012 r. (ceny bieżące) ..... | 9              | 79           |
| Nakłady na środki trwałe służące ochronie środowiska i gospodarce wodnej według źródeł finansowania w 2012 r. (ceny bieżące) .....              | 10             | 81           |
| <b>DZIAŁ II. PODZIAŁ ADMINISTRACYJNY I SAMORZĄD TERYTORIALNY</b>  |                |              |
| <i>CHAPTER II. ADMINISTRATIVE DIVISION AND TERRITORIAL SELF-GOVERNMENT</i>  |                |              |
| Uwagi ogólne .....  | x              | 85           |
| Jednostki podziału terytorialnego w 2012 r. ....  | 1 (11)         | 88           |
| Radni rad gmin według płci, wieku i poziomu wykształcenia w 2012 r. ....  | 2 (12)         | 90           |
| Radni rad powiatów i rad miast w miastach na prawach powiatu według płci, wieku i poziomu wykształcenia w 2012 r. ....                          | 3 (13)         | 102          |
| <b>DZIAŁ III. BEZPIECZEŃSTWO PUBLICZNE</b>  |                |              |
| <i>CHAPTER III. PUBLIC SAFETY</i>   |                |              |
| Uwagi ogólne .....  | x              | 104          |
| Przestępstwa stwierdzone przez policję i prokuraturę w zakończonych postępowaniach przygotowawczych w 2012 r. ....                              | 1 (14)         | 105          |
| Wskaźniki wykrywalności sprawców przestępstw stwierdzonych przez policję i prokuraturę w 2012 r. ....   | 2 (15)         | 107          |
| Zarejestrowana działalność Państwowej Straży Pożarnej w 2012 r. ....  | 3 (16)         | 108          |
| <b>DZIAŁ IV. LUDNOŚĆ</b>  |                |              |
| <i>CHAPTER IV. POPULATION</i>   |                |              |
| Uwagi ogólne .....  | x              | 110          |
| Powierzchnia i ludność w 2012 r. ....   | 1 (17)         | 112          |
| Ludność według płci oraz biologicznych i edukacyjnych grup wieku w 2012 r. ....   | 2 (18)         | 136          |
| Ruch naturalny ludności w 2012 r. ....  | 3 (19)         | 138          |
| Małżeństwa, rozwody i separacje w 2012 r. ....  | 4 (20)         | 150          |
| Zgony według wybranych przyczyn w 2011 r. ....  | 5 (21)         | 152          |
| Migracje wewnętrzne i zagraniczne ludności na pobyt stały w 2012 r. ....  | 6 (22)         | 154          |
| Migracje wewnętrzne ludności na pobyt stały w 2012 r. ....  | 7 (23)         | 156          |

|   | Tabl.<br>Table   | Str.<br>Page |
|---|--|--------------|
| <b>DZIAŁ V. RYNEK PRACY. WYNAGRODZENIA</b>  | <b>CHAPTER V. LABOUR MARKET. WAGES AND SALARIES</b>    |              |
| Uwagi ogólne .....  | x  | 160          |
| <b>Rynek pracy</b>  | <b>Labour market</b>                                   |              |
| Pracujący w 2012 r. ....  | 1 (24)   | 165          |
| Przeciętne zatrudnienie w 2012 r. ....  | 2 (25)   | 178          |
| Bezrobotni zarejestrowani i stopa bezrobocia w 2012 r. ....   | 3 (26)   | 180          |
| Bezrobotni nowo zarejestrowani i wyrejestrowani oraz oferty pracy w 2012 r. ....                                | 4 (27)   | 182          |
| Bezrobotni zarejestrowani według płci w 2012 r. ....  | 5 (28)   | 184          |
| Bezrobotni zarejestrowani według wieku i poziomu wykształcenia w 2012 r. ....                                   | 6 (29)   | 189          |
| Bezrobotni zarejestrowani według czasu pozostawania bez pracy w 2012 r. ....                                    | 7 (30)   | 191          |
| Bezrobotni zarejestrowani według stażu pracy w 2012 r. ....   | 8 (31)   | 193          |
| Bezrobotni zarejestrowani będący w szczególnej sytuacji na rynku pracy w 2012 r. ....                           | 9 (32)   | 195          |
| Poszkodowani w wypadkach przy pracy oraz liczba dni niezdolności do pracy spowodowanej wypadkami w 2012 r. .... | 10 (33)  | 197          |
| Zatrudnieni w warunkach zagrożenia w 2012 r. ....   | 11 (34)  | 199          |
| Zatrudnieni w warunkach zagrożenia czynnikami szkodliwymi i niebezpiecznymi dla zdrowia w 2012 r. ....          | 12 (35)  | 201          |
| Zatrudnieni na stanowiskach pracy, dla których dokonano oceny ryzyka zawodowego w 2012 r. ....                  | 13 (36)  | 203          |
| <b>Wynagrodzenia</b>  | <b>Wages and salaries</b>                              |              |
| Przeciętne miesięczne wynagrodzenia brutto w 2012 r. ....   | 14 (37)  | 205          |
| <b>DZIAŁ VI. INFRASTRUKTURA KOMUNALNA. MIESZKANIA</b>   | <b>CHAPTER VI. MUNICIPAL INFRASTRUCTURE. DWELLINGS</b> |              |
| Uwagi ogólne .....  | x  | 207          |
| <b>Infrastruktura komunalna</b>   | <b>Municipal infrastructure</b>                        |              |
| Wodociągi i kanalizacja w 2012 r. ....  | 1 (38)   | 210          |
| Sieć gazowa oraz odbiorcy i zużycie gazu z sieci w gospodarstwach domowych w 2012 r. ....                       | 2 (39)   | 223          |
| Odbiorcy oraz zużycie energii elektrycznej w gospodarstwach domowych w 2012 r. ....                             | 3 (40)   | 225          |
| Odpady komunalne zmieszane, nieczystości ciekłe i składowiska w 2012 r. ....                                    | 4 (41)   | 227          |
| <b>Mieszkania</b>   | <b>Dwellings</b>                                       |              |
| Zasoby mieszkaniowe w 2012 r. ....  | 5 (42)   | 229          |
| Mieszkania w zasobach mieszkaniowych wyposażone w instalacje w 2012 r. ....                                     | 6 (43)   | 243          |
| Budynki oddane do użytkowania w 2012 r. ....  | 7 (44)   | 245          |
| Mieszkania oddane do użytkowania w 2012 r. ....   | 8 (45)   | 247          |
| Mieszkania oddane do użytkowania w budynkach indywidualnych w 2012 r. ....                                      | 9 (46)   | 255          |
| Wybrane wskaźniki w zakresie mieszkań oddanych do użytkowania w 2012 r. ....                                    | 10 (47)  | 256          |
| Mieszkania oddane do użytkowania według form budownictwa w 2012 r. ....   | 11 (48)  | 258          |

|  | Tabl.<br>Table | Str.<br>Page |
|--|----------------|--------------|
| <b>DZIAŁ VII. EDUKACJA I WYCHOWANIE</b>  |                |              |
| <i>CHAPTER VII. EDUCATION</i>  |                |              |
| Uwagi ogólne .....   | x              | 260          |
| Szkoły podstawowe dla dzieci i młodzieży w roku szkolnym 2012/13.....  | 1 (49)         | 263          |
| Gimnazja dla dzieci i młodzieży w roku szkolnym 2012/13....  | 2 (50)         | 274          |
| Specjalne szkoły przysposabiające do pracy w roku szkolnym 2012/13.....  | 3 (51)         | 285          |
| Zasadnicze szkoły zawodowe dla młodzieży w roku szkolnym 2012/13.....  | 4 (52)         | 287          |
| Licea ogólnokształcące dla młodzieży w roku szkolnym 2012/13.....  | 5 (53)         | 289          |
| Licea profilowane dla młodzieży w roku szkolnym 2012/13 ...  | 6 (54)         | 291          |
| Technika oraz ogólnokształcące szkoły artystyczne dla młodzieży w roku szkolnym 2012/13 .....                                  | 7 (55)         | 293          |
| Szkoły policealne w roku szkolnym 2012/13 .....  | 8 (56)         | 295          |
| Uczący się języków obcych w szkołach podstawowych i gimnazjach dla dzieci i młodzieży w roku szkolnym 2012/13.....             | 9 (57)         | 297          |
| Uczący się języków obcych w szkołach ponadgimnazjalnych dla dzieci i młodzieży oraz policealnych w roku szkolnym 2012/13 ..... | 10 (58)        | 301          |
| Komputery w szkołach podstawowych i gimnazjach dla dzieci i młodzieży w roku szkolnym 2012/13 .....                            | 11 (59)        | 305          |
| Szkoły dla dorosłych w roku szkolnym 2012/13 .....   | 12 (60)        | 307          |
| Wychowanie przedszkolne w roku szkolnym 2012/13 .....  | 13 (61)        | 310          |
| <b>DZIAŁ VIII. OCHRONA ZDROWIA I POMOC SPOŁECZNA</b>   |                |              |
| <i>CHAPTER VIII. HEALTH CARE AND SOCIAL WELFARE</i>  |                |              |
| Uwagi ogólne .....   | x              | 321          |
| Łóżka w szpitalach ogólnych, apteki ogólnodostępne i punkty apteczne w 2012 r. ....  | 1 (62)         | 325          |
| Ambulatoryjna opieka zdrowotna w 2012 r. ....  | 2 (63)         | 326          |
| Żłobki i kluby dziecięce w 2012 r. ....  | 3 (64)         | 328          |
| Rodzinną pieczę zastępczą w 2012 r. ....   | 4 (65)         | 330          |
| Institutionalną pieczę zastępczą w 2012 r. ....  | 5 (66)         | 332          |
| Pomoc społeczna stacjonarna w 2012 r. ....   | 6 (67)         | 335          |
| <b>DZIAŁ IX. KULTURA. TURYSTYKA. SPORT</b>   |                |              |
| <i>CHAPTER IX. CULTURE. TOURISM. SPORT</i>   |                |              |
| Uwagi ogólne .....   | x              | 336          |
| <b>Kultura</b>   | <i>Culture</i> |              |
| Biblioteki publiczne (z filiami) w 2012 r. ....  | 1 (68)         | 337          |
| Muzea w 2012 r. ....   | 2 (69)         | 348          |
| Kina stałe w 2012 r. ....  | 3 (70)         | 350          |
| <b>Turystyka</b>   | <i>Tourism</i> |              |
| Baza noclegowa turystyki w 2012 r. ....  | 4 (71)         | 352          |
| <b>Sport</b>   | <i>Sport</i>   |              |
| Kluby sportowe w 2012 r. ....  | 5 (72)         | 354          |
| <b>DZIAŁ X. LEŚNICTWO</b>  |                |              |
| <i>CHAPTER X. FORESTRY</i>   |                |              |
| Uwagi ogólne .....   | x              | 356          |
| Powierzchnia gruntów leśnych w 2012 r. ....  | 1 (73)         | 357          |
| Powierzchnia lasów w 2012 r. ....  | 2 (74)         | 370          |
| Grunty nieleśne zalesione i przeznaczone do zalesienia w 2012 r. ....  | 3 (75)         | 383          |
| Lasy niestanowiące własności Skarbu Państwa w 2012 r. ...  | 4 (76)         | 390          |

|   |  | Tabl.<br>Table | Str.<br>Page |
|---|--|----------------|--------------|
| <b>DZIAŁ XI. TRANSPORT</b>  | <b>CHAPTER XI. TRANSPORT</b>   |                |              |
| Uwagi ogólne .....  | General notes .....  | x              | 392          |
| Drogi publiczne w 2012 r. ....  | Public roads in 2012.....  | 1 (77)         | 393          |
| Pojazdy samochodowe i ciągniki w ewidencji pojazdów w 2012 r. ....                              | Road vehicles and tractors in vehicle register in 2012.....                                      | 2 (78)         | 395          |
| Wypadki drogowe i ich ofiary w 2012 r. ....   | Road traffic accidents and their casualties in 2012.....   | 3 (79)         | 397          |
| <b>DZIAŁ XII. HANDEL</b>  | <b>CHAPTER XII. TRADE</b>  |                |              |
| Uwagi ogólne .....  | General notes .....  | x              | 398          |
| Targowiska w 2012 r. ....   | Marketplaces in 2012.....  | 1 (80)         | 398          |
| <b>DZIAŁ XIII. FINANSE PUBLICZNE</b>  | <b>CHAPTER XIII. PUBLIC FINANCE</b>  |                |              |
| Uwagi ogólne .....  | General notes .....  | x              | 400          |
| Dochody budżetów gmin według rodzajów w 2012 r. ....  | Revenue of gminas budgets by type in 2012.....   | 1 (81)         | 402          |
| Wydatki budżetów gmin według rodzajów w 2012 r. ....  | Expenditure of gminas budgets by type in 2012.....   | 2 (82)         | 424          |
| Wydatki budżetów gmin według działów w 2012 r. ....   | Expenditure of gminas budgets by division in 2012.....   | 3 (83)         | 435          |
| Dochody i wydatki budżetów gmin na 1 mieszkańca w 2012 r. ....                                  | Revenue and expenditure of gminas budgets per capita in 2012.....                                | 4 (84)         | 446          |
| Dochody budżetów powiatów i miast na prawach powiatu według rodzajów w 2012 r. ....             | Revenue of powiats budgets and cities with powiat status by type in 2012.....                    | 5 (85)         | 452          |
| Dochody budżetów powiatów i miast na prawach powiatu według działów w 2012 r. ....              | Revenue of powiats budgets and cities with powiat status by division in 2012.....                | 6 (86)         | 454          |
| Wydatki budżetów powiatów i miast na prawach powiatu według rodzajów w 2012 r. ....             | Expenditure of powiats budgets and cities with powiat status by type in 2012.....                | 7 (87)         | 456          |
| Wydatki budżetów powiatów i miast na prawach powiatu według działów w 2012 r. ....              | Expenditure of powiats budgets and cities with powiat status by division in 2012.....            | 8 (88)         | 458          |
| Dochody i wydatki budżetów powiatów i miast na prawach powiatu na 1 mieszkańca w 2012 r. ....   | Revenue and expenditure of powiats budgets and cities with powiat status per capita in 2012..... | 9 (89)         | 460          |
| <b>DZIAŁ XIV. INWESTYCJE. ŚRODKI TRWAŁE</b>   | <b>CHAPTER XIV. INVESTMENTS. FIXED ASSETS</b>  |                |              |
| Uwagi ogólne .....  | General notes .....  | x              | 461          |
| <b>Inwestycje</b>   | <b>Investments</b>   |                |              |
| Nakłady inwestycyjne w przedsiębiorstwach w 2012 r. (ceny bieżące) .....                        | Investment outlays in enterprises in 2012 (current prices).....                                  | 1 (90)         | 463          |
| <b>Środki trwałe</b>  | <b>Fixed assets</b>  |                |              |
| Wartość brutto środków trwałych w przedsiębiorstwach w 2012 r. (bieżące ceny ewidencyjne) ..... | Gross value of fixed assets in enterprises in 2012 (current book-keeping prices).....            | 2 (91)         | 465          |
| <b>DZIAŁ XV. RACHUNKI REGIONALNE</b>  | <b>CHAPTER XV. REGIONAL ACCOUNTS</b>   |                |              |
| Uwagi ogólne .....  | General notes .....  | x              | 467          |
| Produkt krajowy brutto (ceny bieżące) .....   | Gross domestic product (current prices).....   | 1 (92)         | 468          |
| Wartość dodana brutto według rodzajów działalności (ceny bieżące) .....                         | Gross value added by kinds of activity (current prices).....                                     | 2 (93)         | 469          |
| <b>DZIAŁ XVI. PODMIOTY GOSPODARKI NARODOWEJ</b>   | <b>CHAPTER XVI. ENTITIES OF THE NATIONAL ECONOMY</b>   |                |              |
| Uwagi ogólne .....  | General notes .....  | x              | 470          |
| Podmioty gospodarki narodowej w rejestrze REGON w 2012 r. ....                                  | Entities of the national economy in the REGON register in 2012.....                              | 1 (94)         | 471          |
| Podmioty gospodarki narodowej w rejestrze REGON według wybranych sekcji w 2012 r. ....          | Entities of the national economy in the REGON register by selected sections in 2012.....         | 2 (95)         | 485          |
| Spółki handlowe według form prawnych w 2012 r. ....   | Commercial companies by legal status in 2012.....  | 3 (96)         | 499          |

## SPIS MAP

## LIST OF MAPS

|   |  | Str.<br>Page |
|---|--|--------------|
| Województwo mazowieckie w 2012 r. ....  | <i>Mazowieckie voivodship in 2012 .....</i>  | 84           |
| Ludność w 2012 r. ....  | <i>Population in 2012.....</i>   | 85           |
| Ruch naturalny ludności w 2012 r. ....  | <i>Vital statistics of population in 2012.....</i>   | 150          |
| Saldo migracji wewnętrznych i zagranicznych na pobyt stały na 1000 ludności w 2012 r. ....    | <i>Net internal and international migration for permanent residence per 1000 population in 2012.....</i> | 151          |
| Stopa bezrobocia rejestrowanego w 2012 r. ....  | <i>Registered unemployment rate in 2012.....</i>   | 188          |
| Wybrane kategorie bezrobotnych zarejestrowanych w % ogółem w 2012 r. ....                     | <i>Selected categories of unemployed persons in % of total in 2012..</i>                                 | 189          |
| Mieszkania oddane do użytkowania w 2012 r. ....   | <i>Dwellings completed in 2012.....</i>  | 254          |
| Biblioteki publiczne w 2012 r. ....   | <i>Public libraries in 2012.....</i>   | 255          |
| Lesistość w 2012 r. ....  | <i>Forest cover in 2012 .....</i>  | 356          |
| Dochody i wydatki budżetów gmin na 1 mieszkańca w 2012 r. ....                                | <i>Revenue and expenditure of gminas budgets per capita in 2012 ...</i>                                  | 357          |
| Dochody i wydatki budżetów powiatów i miast na prawach powiatu na 1 mieszkańca w 2012 r. .... | <i>Revenue and expenditure of powiats budgets and cities with powiat status per capita in 2012.....</i>  | 460          |
| Podmioty gospodarki narodowej na 1000 ludności w 2012 r. ....                                 | <i>Entities of the national economy per 1000 population in 2012.....</i>                                 | 461          |

## OBJAŚNIENIA ZNAKÓW UMOWNYCH

### SYMBOLS

|                       |   |   |
|-----------------------|---|---|
| Kreska (—)            | — | zjawisko nie wystąpiło.<br><i>magnitude zero.</i>   |
| Zero: (0)             | — | zjawisko istniało w wielkości mniejszej od 0,5;<br><i>magnitude not zero, but less than 0,5 of a unit;</i>  |
| (0,0)                 | — | zjawisko istniało w wielkości mniejszej od 0,05.<br><i>magnitude not zero, but less than 0,05 of a unit.</i>  |
| Kropka (.)            | — | zupelny brak informacji lub brak informacji wiarygodnych.<br><i>data not available or not reliable.</i>   |
| Znak x                | — | wypełnienie pozycji jest niemożliwe lub niecelowe.<br><i>not applicable.</i>  |
| Znak Δ                | — | oznacza, że nazwy zostały skrócone w stosunku do obowiązującej klasyfikacji; ich pełne nazwy podano w uwagach ogólnych do publikacji, ust. 16 na str. 15.<br><i>categories of applied classification are presented in abbreviated form; their full names are given in the general notes to the publication, item 16 on page 15.</i> |
| Znak *                | — | oznacza, że dane zostały zmienione w stosunku do wcześniej opublikowanych.<br><i>data revised.</i>  |
| Znak #                | — | oznacza, że dane nie mogą być opublikowane ze względu na konieczność zachowania tajemnicy statystycznej w rozumieniu ustawy o statystyce publicznej.<br><i>data may not be published due to the necessity of maintaining statistical confidentiality in accordance with the Law on Official Statistics.</i>                         |
| „W tym”<br>“Of which” | — | oznacza, że nie podaje się wszystkich składników sumy.<br><i>indicates that not all elements of the sum are given.</i>  |
| Comma (,)             | — | used in figures represents the decimal point.   |

## SKRÓTY ABBREVIATIONS

|                       |   |                       |   |
|-----------------------|---|-----------------------|---|
| tys.<br><i>thous.</i> | = tysiąc<br>= <i>thousand</i>                     | cd.<br><i>cont.</i>   | = ciąg dalszy<br>= <i>continued</i>   |
| mln                   | = milion<br><i>million</i>                        | dok.<br><i>cont.</i>  | = dokończenie<br>= <i>continued</i>   |
| zł<br><i>zl</i>       | = złoty<br>= <i>zloty</i>                         | Lp.<br><i>No.</i>     | = liczba porządkowa<br>= <i>number</i>  |
| szt.<br><i>pcs</i>    | = sztuka<br>= <i>piece</i>                        | m.st.                 | = miasto stołeczne<br><i>Capital City</i>   |
| egz.                  | = egzemplarz                                      | nr (Nr)<br><i>No.</i> | = numer<br>= <i>number</i>  |
| wol.<br><i>vol.</i>   | = wolumin<br>= <i>volume</i>                      | poz.                  | = pozycja   |
| kg                    | = kilogram<br><i>kilogram</i>                     | pkt                   | = punkt   |
| dt                    | = decytona<br><i>deciton</i>                      | p.proc.               | = punkt procentowy  |
| t                     | = tona<br><i>tonne</i>                            | tabl.                 | = tablica<br><i>table</i>   |
| km                    | = kilometr<br><i>kilometre</i>                    | ust.                  | = ustęp   |
| m <sup>2</sup>        | = metr kwadratowy<br><i>square metre</i>          | Dz.U.                 | = Dziennik Ustaw  |
| ha                    | = hektar<br><i>hectare</i>                        | Dz.Urz.               | = Dziennik Urzędowy   |
| km <sup>2</sup>       | = kilometr kwadratowy<br><i>square kilometre</i>  | i in.                 | = i inne  |
| l                     | = litr<br><i>litre</i>                            | itp.<br><i>etc.</i>   | = i tym podobne<br>= <i>and the like</i>  |
| hl                    | = hektolitr<br><i>hectolitre</i>                  | m.in.<br><i>i.a.</i>  | = między innymi<br>= <i>among others</i>  |
| m <sup>3</sup>        | = metr sześcienny<br><i>cubic metre</i>           | np.<br><i>e.g.</i>    | = na przykład<br>= <i>for example</i>   |
| dam <sup>3</sup>      | = dekametr sześcienny<br><i>cubic decametre</i>   | tj.<br><i>i.e.</i>    | = to jest<br>= <i>that is</i>   |
| hm <sup>3</sup>       | = hektometr sześcienny<br><i>cubic hectometre</i> | tzn.<br><i>i.e.</i>   | = to znaczy<br>= <i>that is</i>   |
| kWh                   | = kilowatogodzina<br><i>kilowatt-hour</i>         | tzw.                  | = tak zwany   |
| GWh                   | = gigawatogodzina<br><i>gigawatt-hour</i>         | ww.                   | = wyżej wymieniony  |
| d<br>24 h             | = doba<br>= <i>24 hours</i>                       | NTS                   | = Nomenklatura Jednostek Terytorialnych do<br>Celów Statystycznych<br><i>Nomenclature of Territorial Units for Statistics</i> |
| r.                    | = rok   | EKG<br><i>ECE</i>     | = Europejska Komisja Gospodarcza<br>= <i>Economic Commission for Europe</i>   |
|                       |   | EUROSTAT              | = Urząd Statystyczny Unii Europejskiej<br><i>Statistical Office of the European Union</i>                                     |
|                       |   | ONZ<br><i>UN</i>      | = Organizacja Narodów Zjednoczonych<br>= <i>United Nations</i>  |

## UWAGI OGÓLNE

1. Dane zamieszczone w publikacji — jeśli nie zaznaczono inaczej — podano w **każdorazowym podziale administracyjnym**. Przez „miasta” rozumie się obszar położony w granicach administracyjnych tych jednostek, przez „wieś” — pozostałe terytorium województwa.

2. Dane prezentowane są w układzie **Nomenklatury Jednostek Terytorialnych do Celów Statystycznych (NTS)**, opracowanej na podstawie Nomenclature of Territorial Units for Statistics (NUTS), obowiązującej w krajach Unii Europejskiej, zgodnie z Rozporządzeniem (WE) Nr 1059/2003 Parlamentu Europejskiego i Rady z dnia 26 V 2003 r. (Dz.Urz. UE L 154 z 21 VI 2003 r. z późn. zm.). NTS obowiązująca od 1 I 2008 r. wprowadzona została rozporządzeniem Rady Ministrów z dnia 14 XI 2007 r. (Dz.U. Nr 214, poz. 1573 z późn. zm.) w miejsce obowiązującej do 31 XII 2007 r. Klasyfikacja ta ma na celu zapewnienie zbierania, opracowywania i udostępniania na obszarze UE porównywalnych danych dla określonych statystyk regionalnych państw członkowskich.

Nomenklatura Jednostek Terytorialnych do Celów Statystycznych opracowana została w oparciu o istniejący zasadniczy trójstopniowy podział kraju na województwa, powiaty i gminy, przy pomocy którego wyodrębnione zostały także dwa dodatkowe nieadministracyjne poziomy, tj. regiony i podregiony. NTS dzieli Polskę na terytorialne, hierarchicznie powiązane jednostki na 5 poziomach, z czego:

- 3 określono jako poziomy regionalne:
  - poziom 1 — **regiony** (6 jednostek) — grupują jednostki szczebla wojewódzkiego,
  - poziom 2 — **województwa** (16 jednostek),
  - poziom 3 — **podregiony** (w kraju 66 jednostek; w województwie mazowieckim 6 jednostek) — grupują jednostki szczebla powiatowego,
- 2 określono jako poziomy lokalne:
  - poziom 4 — **powiaty i miasta na prawach powiatu** (w kraju 314 + 65 jednostek; w województwie mazowieckim — 37 + 5),
  - poziom 5 — **gminy** (w kraju 2479 jednostek; w województwie mazowieckim — 314).

3. Prezentowane dane — jeśli nie zaznaczono inaczej — dotyczą **całej gospodarki narodowej**.

4. Prezentowane informacje zostały przedstawione stosownie do zakresu prowadzonych badań, uwzględniających podmioty klasyfikowane według kryterium **liczby pracujących** i — jeśli nie zaznaczono inaczej — obejmują podmioty o liczbie pracujących:

- do 9 osób,
- od 10 do 49 osób,
- powyżej 49 osób.

## GENERAL NOTES

1. *Data in the publication — unless otherwise indicated — are presented according to the administrative division in a given period. The term “urban area” is understood as an area located within the administrative borders of these units, while a “rural area” is understood as the remaining territory of the voivodship.*

2. *Data are presented in accordance with the Nomenclature of Territorial Units for Statistical Purposes (NTS), compiled on the basis of the Nomenclature of Territorial Units for Statistics (NUTS) obligatory in the countries of the European Union according to Regulation (EC) No. 1059/2003 of the European Parliament and of the Council of 26 V 2003 (Official Journal of the EU L 154, 21 VI 2003 with later amendments). NTS valid since 1 I 2008 was introduced by a decree of the Council of Ministers of 14 XI 2007 (Journal of Laws No. 214, item 1573 with later amendments) replacing the NTS valid until 31 XII 2007. The Classification is to ensure the collection, elaboration and dissemination on the EU territory of comparable data for particular regional statistics of Member States.*

*The Nomenclature of Territorial Units for Statistical Purposes was developed based on the binding three-tier division of the country into voivodships, powiats and gminas, on the basis of which two additional non-administrative levels were established i.e., regions and subregions. NTS divides Poland into territorial units, hierarchically tied on 5 levels, of which:*

- 3 levels were defined as regional:
  - level 1 — **regions** (6 units) — grouping together voivodships,
  - level 2 — **voivodships** (16 units),
  - level 3 — **subregions** (in country 66 units; in mazowieckie voivodship 6 units) — grouping together powiats,
- 2 levels were defined as local:
  - level 4 — **powiats and cities with powiat status** (in country 314 + 65 units; in mazowieckie voivodship — 37 + 5),
  - level 5 — **gminas** (in country 2479 units; in mazowieckie voivodship — 314).

3. *Presented data — unless otherwise indicated — concern the entire national economy.*

4. *Information is presented in compliance with the scope of conducted surveys, considering entities classified according to the criterion of the number of persons employed, and — unless otherwise indicated — include entities employing:*

- up to 9 persons,
- from 10 to 49 persons,
- more than 49 persons.

5. Dane prezentuje się:

- 1) w układzie **Polskiej Klasyfikacji Działalności — PKD 2007**, opracowanej na podstawie Statystycznej Klasyfikacji Działalności Gospodarczej we Wspólnocie Europejskiej — Statistical Classification of Economic Activities in the European Community — NACE Rev. 2. PKD 2007, wprowadzona z dniem 1 I 2008 r. rozporządzeniem Rady Ministrów z dnia 24 XII 2007 r. (Dz.U. Nr 251, poz. 1885 z późn. zm.), zastąpiła Polską Klasyfikację Działalności — PKD 2004.

PKD 2007, w stosunku do klasyfikacji PKD 2004, wprowadziła zmiany zakresowe polegające na uwzględnieniu nowych grupowań rodzajów działalności, a także na przesunięciu rodzajów działalności pomiędzy poszczególnymi poziomami klasyfikacyjnymi; zmiany te spowodowały brak porównywalności danych, również przy niezmiennych nazwach niektórych poziomów klasyfikacyjnych.

W ramach PKD 2007 dokonano dodatkowego grupowania, ujmując pod pojęciem „**Przemysł**” sekcje: „Górnictwo i wydobywanie”, „Przetwórstwo przemysłowe”, „Wytwarzanie i zaopatrywanie w energię elektryczną, gaz, parę wodną, gorącą wodę i powietrze do układów klimatyzacyjnych” oraz „Dostawa wody; gospodarowanie ściekami i odpadami oraz działalność związana z rekultywacją”.

Pod pojęciem „**Pozostałe usługi**” ujęte są sekcje: „Działalność profesjonalna, naukowa i techniczna”, „Działalność z zakresu usług administrowania i działalność wspierająca”, „Administracja publiczna i obrona narodowa; obowiązkowe zabezpieczenia społeczne”, „Edukacja”, „Opieka zdrowotna i pomoc społeczna”, „Działalność związana z kulturą, rozrywką i rekreacją”, „Pozostała działalność usługowa” oraz „Gospodarstwa domowe zatrudniające pracowników; gospodarstwa domowe produkujące wyroby i świadczące usługi na własne potrzeby”;

- 2) według **sektorów własności**:

- sektor publiczny — grupujący własność państwową (Skarbu Państwa i państwowych osób prawnych), własność jednostek samorządu terytorialnego oraz „własność mieszaną” z przewagą kapitału (mienia) podmiotów sektora publicznego,
- sektor prywatny — grupujący własność prywatną krajową (osób fizycznych i pozostałych jednostek prywatnych), własność zagraniczną (osób zagranicznych) oraz „własność mieszaną” z przewagą kapitału (mienia) podmiotów sektora prywatnego i brakiem przewagi sektorowej w kapitale (mieniu) podmiotu.

„Własność mieszaną” określana jest głównie dla spółek i wyznaczana na podstawie struktury kapitału (mienia) deklarowanego we wniosku rejestracyjnym spółki.

5. *Data are presented:*

- 1) *according to the Polish Classification of Activities — PKD 2007, compiled on the basis of the Statistical Classification of Economic Activities in the European Community — NACE Rev. 2. PKD 2007 was introduced on 1 I 2008 by the decree of the Council of Ministers, dated 24 XII 2007 (Journal of Laws No. 251, item 1885 with later amendments) and replaced the Polish Classification of Activities — PKD 2004/NACE Rev. 1.1.*

*PKD 2007/NACE Rev. 2 differs from PKD 2004/NACE Rev. 1.1 classification in the fact that it introduced scope-related changes, i.e. new groupings of activity types as well as transfers of some types of activities between individual classification levels. In some cases these changes result in the lack of comparability of data, also if the names of classification levels remain unchanged.*

*The item “Industry” was introduced, including NACE Rev. 2 sections: “Mining and quarrying”, “Manufacturing”, “Electricity, gas, steam and air conditioning supply” and “Water supply; sewerage, waste management and remediation activities”, as an additional grouping.*

*The item “Other services” was introduced including sections: “Professional, scientific and technical activities”, “Administrative and support service activities”, “Public administration and defence; compulsory social security”, “Education”, “Human health and social work activities”, “Arts, entertainment and recreation”, “Other service activities” as well as “Activities of households as employers; undifferentiated goods- and services-producing activities of households for own use”;*

- 2) *according to ownership sectors:*

- *public sector — grouping state ownership (of the State Treasury and state legal persons), the ownership of local self-government entities as well as “mixed ownership” with a predominance of capital (property) of public sector entities,*
- *private sector — grouping private domestic ownership (of natural persons and other private entities), foreign ownership (of foreign persons) as well as “mixed ownership” with a predominance of capital (property) of private sector entities and lack of predominance of public or private sector in capital (property) of the entity.*

*“Mixed ownership” is defined mainly for companies and determined on the basis of the capital (property) structure as declared in a company’s registration application.*

6. Dane — jeśli nie zaznaczono inaczej — opracowano zgodnie z **każdorazowym stanem organizacyjnym gospodarki narodowej**.

7. Dane w podziale według sekcji PKD 2007 oraz w podziale terytorialnym opracowano — jeśli nie zaznaczono inaczej — tzw. metodą przedsiębiorstw.

**Metoda przedsiębiorstw** (podmiotowa) oznacza przyjmowanie całych podmiotów gospodarki narodowej za podstawę grupowania wszystkich danych charakteryzujących ich działalność według poszczególnych poziomów klasyfikacyjnych i podziałów terytorialnych.

8. Przez **podmioty gospodarki narodowej** rozumie się jednostki prawne, tj.: osoby prawne, jednostki organizacyjne niemające osobowości prawnej oraz osoby fizyczne prowadzące działalność gospodarczą, zarejestrowane w Krajowym Rejestrze Urzędowym Podmiotów Gospodarki Narodowej (REGON).

Pod pojęciem **podmiotów gospodarczych** rozumie się podmioty prowadzące działalność gospodarczą (produkcyjną i usługową) na własny rachunek w celu osiągnięcia zysku.

Informacje w rejestrze REGON tworzone są na podstawie danych zgłaszanych bezpośrednio przez podmioty, na których ciąży obowiązek rejestracji oraz dokonywania zmian cech objętych wpisem. Dane te nie podlegają dodatkowej weryfikacji.

9. Dane w **cenach bieżących** odpowiadają uzyskanym dochodom, poniesionym wydatkom lub wartości wyrobów, usług itp. W tablicach i na wykresach, w których nie określono cen, dane liczbowe wyrażono w cenach bieżących.

10. **Liczby względne (wskazniki, odsetki)** obliczono z reguły na podstawie danych bezwzględnych wyrażonych z większą dokładnością niż podano w tablicach.

11. **Przy przeliczaniu na 1 mieszkańca (1000 ludności itp.)** danych według stanu w końcu roku (np. łóżka w szpitalach, środki trwałe) przyjęto liczbę ludności faktycznie zamieszkałej według stanu w dniu 31 XII, a przy przeliczaniu danych charakteryzujących wielkość zjawiska w ciągu roku (np. produkcja, sprzedaż, nakłady inwestycyjne) — według stanu w dniu 30 VI.

Do przeliczeń przyjęto liczbę ludności opracowaną — jeśli nie zaznaczono inaczej — za lata 1999—2009 na bazie wyników Narodowego Spisu Powszechnego Ludności i Mieszkań 2002, przy czym dla lat 1999 (stan w dniu 31 XII), 2000 i 2001 według podziału administracyjnego obowiązującego w dniu 31 XII 2002 r., od 2010 r. na bazie wyników Narodowego Spisu Powszechnego Ludności i Mieszkań 2011, przy czym dla 2010 r. według podziału administracyjnego obowiązującego w dniu 31 XII 2011 r.

6. *Data — unless otherwise indicated — are compiled in accordance with the respective organizational status of units of the national economy.*

7. *Data according to NACE Rev. 2 sections as well as according to territorial division are compiled, unless otherwise indicated, using the enterprise method.*

*In the **enterprise (entity) method**, the entire organizational unit of entities in the national economy is the basis for grouping all data describing their activity according to individual classification levels and territorial divisions.*

8. *The term **entities of the national economy** is understood as legal entities, i.e.: legal persons, organizational entities without legal personality as well as natural persons conducting economic activity, registered in the Country Official Register of the Units of the National Economy (REGON).*

*The term **economic entities** is understood as entities conducting economic activity (production and services) on their own-account in order to earn a profit.*

*Information in REGON register is produced on the basis of data submitted directly by entities, which are obliged to register and report on changes in features required for the registration. The data are not further verified.*

9. *Data in **current prices** correspond to obtained revenue, incurred expenditures or the value of products, services, etc. In tables and charts in which prices are not defined, data are expressed in current prices.*

10. ***Relative numbers (indices, percentages)** are, as a rule, calculated on the basis of absolute data expressed with higher precision than that presented in the tables.*

11. *When **computing per capita data (per 1000 population, etc.)** as of the end of a year (e.g., beds in hospitals, fixed assets), the actually living population as of 31 XII was adopted, whereas data describing the magnitude of a phenomenon within a year (e.g. production, sales, investment outlays) — as of 30 VI.*

*For calculations, it was assumed to use the number of population calculated — unless otherwise indicated — for the years 1999—2009 on the basis of the results of the Population and Housing Census 2002, for 1999 (as of 31 XII), 2000 and 2001 by the administrative division valid as of 31 XII 2002, and since 2010 on the basis of the results of the Population and Housing Census 2011, for 2010 by the administrative division valid as of 31 XII 2011.*

12. Dane — jeśli nie zaznaczono inaczej — nie obejmują jednostek budżetowych prowadzących działalność w zakresie obrony narodowej i bezpieczeństwa publicznego.

13. Niektóre informacje zostały podane na podstawie danych nieostatecznych i mogą ulec zmianie w następnych publikacjach Urzędu Statystycznego.

14. Ze względu na zaokrąglenia danych, w niektórych przypadkach sumy składników mogą się nieznacznie różnić od podanych wielkości „ogółem”.

15. Informacje statystyczne pochodzące ze źródeł spoza Urzędu Statystycznego opatrzone odpowiednimi notami.

16. W publikacji zastosowano skróty nazw niektórych sekcji PKD; zestawienie zastosowanych skrótów i pełnych nazw podaje się poniżej:

12. Data — unless otherwise indicated — do not include the budgetary entities conducting activity within the scope of national defence and public safety.

13. Selected information presented on the basis of preliminary data and may change in subsequent publications of the Statistical Office.

14. Due to the rounding of data, in some cases sums of components may slightly differ from the amount given in the item "total".

15. Statistical information originating from sources other than Statistical Office is indicated in the appropriate notes.

16. The names of some NACE sections used in the publication have been abbreviated; the list of abbreviations used and their full names are given below:

| <b>skrót</b><br><i>abbreviation</i>  | <b>pełna nazwa</b><br><i>full name</i>  |
|--|---|
| Handel; naprawa pojazdów samochodowych<br><i>Trade; repair of motor vehicles</i> | Handel hurtowy i detaliczny; naprawa pojazdów samochodowych, włączając motocykle<br><i>Wholesale and retail trade; repair of motor vehicles and motorcycles</i> |
| Zakwaterowanie i gastronomia<br><i>Accommodation and catering</i>                | Działalność związana z zakwaterowaniem i usługami gastronomicznymi<br><i>Accommodation and food service activities</i>  |
| Obsługa rynku nieruchomości  | Działalność związana z obsługą rynku nieruchomości  |
| Administrowanie i działalność wspierająca  | Działalność w zakresie usług administrowania i działalność wspierająca  |

\*

\*      \*

**Wyjaśnienia metodyczne** dotyczące podstawowych pojęć i metod opracowania danych liczbowych zamieszczono w uwagach ogólnych do poszczególnych działów. Rozszerzone wyjaśnienia dotyczące poszczególnych dziedzin statystyki Czytelnik znajdzie w publikacjach tematycznych, w „Roczniku Statystycznym Województwa Mazowieckiego” oraz na stronie internetowej GUS <http://www.stat.gov.pl>.

**Methodological explanations** concerning basic definitions and methods of compiling statistical data are enumerated in the general notes to individual chapters. More detailed information pertaining to particular fields of statistics can be found in subject matter publications, in the “Statistical Yearbook of Mazowieckie Voivodship” as well as on the web page of the CSO <http://www.stat.gov.pl>.

**I. WAŻNIEJSZE DANE O WOJEWÓDZTWIE**  
**MAJOR DATA ON THE VOIVODSHIP**

| Lp.   | WYSZCZEGÓLNIENIE   | 2000   | 2005   | 2006   | 2007   | 2008   |
|---|--|--------|--------|--------|--------|--------|
| <b>POWIERZ<br/>AR</b>   |  |        |        |        |        |        |
| 1   | Powierzchnia w km <sup>2</sup> (stan w dniu 31 XII).....   | 35579  | 35559  | 35557  | 35558  | 35558  |
| <b>STAN I OCHRONA<br/>ENVIRONMENTAL</b>   |  |        |        |        |        |        |
| 2   | Pobór wody — w % poboru ogółem — na cele:<br>produkcyjne <sup>a</sup> (poza rolnictwem, leśnictwem, łowiectwem i rybactwem)..... | 82,2   | 85,6   | 86,7   | 86,3   | 84,9   |
| 3   | eksploatacji sieci wodociągowej <sup>b</sup> .....   | 13,7   | 10,8   | 10,1   | 10,2   | 11,2   |
| 4   | Zużycie wody na potrzeby gospodarki narodowej i ludności na 1 km <sup>2</sup> w dam <sup>3</sup> .....                           | 65,0   | 75,8   | 82,3   | 81,1   | 74,4   |
| 5   | w tym do produkcji przemysłowej.....   | 54,8   | 65,9   | 72,4   | 71,2   | 64,5   |
| Ścieki przemysłowe i komunalne <sup>c</sup> odprowadzone do wód lub do ziemi:   |  |        |        |        |        |        |
| 6   | oczyszczane w % wymagających oczyszczenia.....   | 65,3   | 71,5   | 78,2   | 87,6   | 87,6   |
| 7   | nieoczyszczane na 1 km <sup>2</sup> w dam <sup>3</sup> .....   | 2,8    | 1,9    | 1,5    | 0,8    | 0,8    |
| 8   | Ludność korzystająca z oczyszczalni ścieków w % ogółu ludności <sup>d</sup> ....   | 40,6   | 47,3   | 49,0   | 50,5   | 49,2   |
| Emisja zanieczyszczeń powietrza z zakładów szczególnie uciążliwych dla czystości powietrza w tys. t:                          |  |        |        |        |        |        |
| 9   | pyłowych.....  | 13,9   | 11,3   | 11,3   | 9,9    | 6,7    |
| 10  | gazowych (bez dwutlenku węgla).....  | 188,3  | 217,1  | 232,2  | 196,2  | 156,9  |
| Redukcja zanieczyszczeń powietrza z zakładów szczególnie uciążliwych dla czystości powietrza w % zanieczyszczeń wytworzonych: |  |        |        |        |        |        |
| 11  | pyłowych.....  | 98,9   | 99,2   | 99,2   | 99,3   | 99,6   |
| 12  | gazowych (bez dwutlenku węgla).....  | 4,5    | 16,8   | 15,7   | 24,3   | 40,4   |
| 13  | Odpady wytworzone (w ciągu roku; z wyłączeniem odpadów komunalnych) <sup>e</sup> na 1 km <sup>2</sup> w t.....                   | 123,1  | 164,7  | 162,4  | 190,9  | 194,7  |
| 14  | Odpady komunalne zebrane <sup>f</sup> (w ciągu roku) na 1 mieszkańca w kg ...  | 279    | 291    | 299    | 322    | 324    |
| Nakłady na środki trwałe (ceny bieżące) w % nakładów inwestycyjnych ogółem:   |  |        |        |        |        |        |
| 15  | służące ochronie środowiska.....   | 3,1    | 3,0    | 2,6    | 2,4    | 3,1    |
| 16  | służące gospodarce wodnej.....   | 0,6    | 0,8    | 0,7    | 0,7    | 0,8    |
| Powierzchnia o szczególnych walorach przyrodniczych prawnie chroniona (stan w dniu 31 XII):                                   |  |        |        |        |        |        |
| 17  | w % powierzchni ogólnej.....   | 29,6   | 29,6   | 29,6   | 29,6   | 29,6   |
| 18  | na 1 mieszkańca w m <sup>2</sup> .....   | 2060   | 2043   | 2037   | 2031   | 2025   |
| <b>BEZPIECZEŃSTWO<br/>PUBLIC</b>  |  |        |        |        |        |        |
| Przestępstwa stwierdzone w zakończonych postępowaniach przygotowawczych:  |  |        |        |        |        |        |
| 19  | w liczbach bezwzględnych.....  | 182421 | 205990 | 189162 | 159857 | 136522 |
| 20  | na 10 tys. ludności.....   | 357    | 400    | 366    | 309    | 263    |
| 21  | Wskaźnik wykrywalności sprawców przestępstw stwierdzonych w %  | 34,3   | 50,4   | 57,2   | 60,4   | 58,7   |

<sup>a</sup> Z ujęć własnych. <sup>b</sup> Pobór wody na ujęciach przed wtłoczeniem do sieci. <sup>c</sup> Od 2010 r. dane nieporównywalne z danymi za lata poprzednie ze względu na zmianę „Stan i ochrona środowiska”, ust. 4 na str. 60. <sup>d</sup> Dane szacunkowe; w 2000 r. określane jako odpady stałe wywiezione; od 2003 r. dane nieporównywalne z danymi za

<sup>a</sup> From own intakes. <sup>b</sup> Water withdrawal at intakes before entering the water network. <sup>c</sup> Since 2010 data are not comparable with data for previous years due to to the chapter “Environmental protection”, item 4 page 60. <sup>d</sup> Estimated data; in 2000 defined as solid waste removed; since 2003 data are not comparable with data for

| 2009                     | 2010   | 2011   | 2012   | SPECIFICATION   | No. |
|--------------------------|--------|--------|--------|---|-----|
| CHNIA                    |        |        |        |   |     |
| EA                       |        |        |        |   |     |
| 35558                    | 35558  | 35558  | 35558  | Area in km <sup>2</sup> (as of 31 XII)  | 1   |
| ŚRODOWISKA<br>PROTECTION |        |        |        |   |     |
|                          |        |        |        | Water withdrawal — in % of total withdrawal — for purposes of:  |     |
| 85,9                     | 86,2   | 86,2   | 86,4   | production <sup>a</sup> (excluding agriculture, forestry and fishing)   | 2   |
| 10,6                     | 10,6   | 10,6   | 10,5   | exploitation of water supply network <sup>b</sup>   | 3   |
| 77,5                     | 77,7   | 76,3   | 77,4   | Consumption of water for needs of the national economy and population per 1 km <sup>2</sup> in dam <sup>3</sup> | 4   |
| 67,5                     | 68,0   | 66,9   | 68,0   | of which for industrial production  | 5   |
|                          |        |        |        | Industrial and municipal <sup>c</sup> wastewater discharged into waters or into the ground:                     |     |
| 89,4                     | 81,4   | 78,5   | 89,2   | treated in % of requiring treatment   | 6   |
| 0,7                      | 1,4    | 1,5    | 0,7    | untreated per 1 km <sup>2</sup> in dam <sup>3</sup>   | 7   |
| 51,3                     | 53,0   | 52,6   | 63,9   | Population connected to wastewater treatment plants in % of total population <sup>d</sup>                       | 8   |
|                          |        |        |        | Emission of air pollutants from plants of significant nuisance to air quality in thous. t:                      |     |
| 5,1                      | 5,2    | 4,9    | 4,6    | particulates  | 9   |
| 153,7                    | 175,2  | 161,6  | 153,0  | gases (excluding carbon dioxide)  | 10  |
|                          |        |        |        | Reduction of air pollutants from plants of significant nuisance to air quality in % of pollutants produced:     |     |
| 99,6                     | 99,6   | 99,7   | 99,7   | particulates  | 11  |
| 39,5                     | 40,1   | 42,5   | 43,8   | gases (excluding carbon dioxide)  | 12  |
| 164,8                    | 156,2  | 212,6  | 167,9  | Waste generated (during the year; excluding municipal waste) <sup>e</sup> per 1 km <sup>2</sup> in t            | 13  |
| 299                      | 299    | 275    | 260    | Municipal waste collected <sup>f</sup> (during the year) per capita in kg                                       | 14  |
|                          |        |        |        | Outlays on fixed assets (current prices) in % of total investment outlays:                                      |     |
| 3,5                      | 2,9    | 2,9    | 2,1    | in environmental protection   | 15  |
| 1,2                      | 1,4    | 0,7    | 0,6    | in water management   | 16  |
|                          |        |        |        | Legally protected areas possessing unique environmental value (as of 31 XII):                                   |     |
| 29,7                     | 29,7   | 29,7   | 29,7   | in % of total area  | 17  |
| 2020                     | 2003   | 1997   | 1991   | per capita in m <sup>2</sup>  | 18  |
| PUBLICZNE<br>SAFETY      |        |        |        |   |     |
|                          |        |        |        | Ascertained crimes in completed preparatory proceedings:  |     |
| 145274                   | 140040 | 142551 | 142841 | in absolute numbers   | 19  |
| 279                      | 266    | 270    | 270    | per 10 thous. population  | 20  |
| 59,1                     | 59,9   | 61,1   | 60,4   | Rate of detectability of delinquents in ascertained crimes in %   | 21  |

metodologii badania ścieków komunalnych. <sup>d</sup> Ludność korzystająca — na podstawie szacunków, ludność ogółem — na podstawie bilansów. <sup>e</sup> Patrz uwagi ogólne do działu lata poprzednie ze względu na zmianę katalogu odpadów.

<sup>f</sup> change in the methodology of municipal wastewater. <sup>d</sup> Population connected to — estimated data, the total population — based on balances. <sup>e</sup> See general notes previous years due to change in the catalogue of waste.

**I. WAŻNIEJSZE DANE O WOJEWÓDZTWIE (cd.)**  
**MAJOR DATA ON THE VOIVODSHIP (cont.)**

| Lp.  | WYSZCZEGÓLNIENIE  | 2000    | 2005    | 2006    | 2007    | 2008    |
|--|---|---------|---------|---------|---------|---------|
| LUD<br>POPUL   |   |         |         |         |         |         |
| 1  | Ludność (stan w dniu 31 XII).....   | 5115010 | 5157729 | 5171702 | 5188488 | 5204495 |
| 2  | miasta .....  | 3307907 | 3338255 | 3346700 | 3356370 | 3364505 |
| 3  | wieś.....   | 1807103 | 1819474 | 1825002 | 1832118 | 1839990 |
| 4  | w tym kobiety .....   | 2655399 | 2685792 | 2694813 | 2705344 | 2714164 |
| 5  | Kobiety na 100 mężczyzn (stan w dniu 31 XII).....   | 108,0   | 108,7   | 108,8   | 108,9   | 109,0   |
| 6  | Ludność na 1 km <sup>2</sup> powierzchni ogólnej (stan w dniu 31 XII).....  | 144     | 145     | 145     | 146     | 146     |
| Ludność w wieku (stan w dniu 31 XII):                              |   |         |         |         |         |         |
| 7  | przedprodukcyjnym.....  | 1168478 | 1016696 | 1000290 | 988843  | 980545  |
| 8  | produkcyjnym .....  | 3105393 | 3274648 | 3293676 | 3309405 | 3319515 |
| 9  | poprodukcyjnym .....  | 841139  | 866385  | 877736  | 890240  | 904435  |
| 10   | Małżeństwa na 1000 ludności .....   | 5,5     | 5,4     | 5,8     | 6,3     | 6,5     |
| 11   | Rozwody na 1000 ludności .....  | 1,1     | 1,7     | 1,9     | 1,8     | 1,8     |
| 12   | Urodzenia żywe na 1000 ludności .....   | 9,4     | 9,7     | 10,2    | 10,7    | 11,3    |
| 13   | Zgony <sup>b</sup> na 1000 ludności .....   | 10,2    | 10,1    | 10,1    | 10,2    | 10,3    |
| 14   | Przyrost naturalny na 1000 ludności.....  | -0,8    | -0,3    | 0,1     | 0,4     | 1,1     |
| 15   | Zgony niemowląt na 1000 urodzeń żywych.....   | 7,2     | 6,0     | 5,0     | 4,9     | 4,9     |
| 16   | Saldo migracji wewnętrznych i zagranicznych na pobyt stały na 1000 ludności .....   | 1,8     | 2,9     | 3,0     | 2,9     | 2,2     |
| Przeciętna liczba lat dalszego trwania życia w momencie urodzenia: |   |         |         |         |         |         |
| 17   | mężczyźni.....  | 69,8    | 71,1    | 71,4    | 71,3    | 71,7    |
| 18   | kobiety .....   | 78,6    | 80,2    | 80,1    | 80,4    | 80,6    |
| RYNEK<br>LABOUR  |   |         |         |         |         |         |
| Pracujący <sup>cd</sup> (stan w dniu 31 XII):                      |   |         |         |         |         |         |
| 19   | w tysiącach.....  | 2387,0  | 2066,8  | 2116,1  | 2218,5  | 2252,6  |
| 20   | w tym kobiety .....   | 1160,6  | 988,3   | 1005,6  | 1053,2  | 1067,5  |
| 21   | na 1000 ludności .....  | 467     | 401     | 409     | 428     | 433     |
| 22   | w sektorze prywatnym w % .....  | 75,2    | 75,3    | 76,0    | 76,9    | 77,0    |
| według rodzajów działalności w %:                                  |   |         |         |         |         |         |
| 23   | rolnictwo, leśnictwo, łowiectwo i rybactwo .....  | .       | 15,5    | 15,2    | 14,5    | 14,3    |
| 24   | przemysł i budownictwo .....  | .       | 20,9    | 21,6    | 21,8    | 20,8    |
| 25   | handel; naprawa pojazdów samochodowych <sup>d</sup> ; transport i gospodarka magazynowa; zakwaterowanie i gastronomia <sup>d</sup> ; informacja i komunikacja ..... | .       | 29,0    | 28,7    | 29,1    | 29,8    |
| 26   | działalność finansowa i ubezpieczeniowa; obsługa rynku nieruchomości <sup>d</sup> .....   | .       | 6,0     | 6,1     | 6,5     | 6,6     |
| 27   | pozostałe usługi.....   | .       | 28,6    | 28,4    | 28,1    | 28,5    |

<sup>a</sup> Patrz uwagi ogólne do działu „Ludność”, ust. 2 na str. 110. <sup>b</sup> Łącznie ze zgonami niemowląt. <sup>c</sup> Według faktycznego miejsca pracy i (od 2004 r.) rodzaju działalności. Spisu Rolnego 1996, w latach 2005–2009 — Narodowego Spisu Powszechnego Ludności i Mieszkań 2002 oraz Powszechnego Spisu Rolnego 2002, od 2010 r. — <sup>a</sup> See general notes to the chapter “Population”, item 2 on page 110. <sup>b</sup> Including infant deaths. <sup>c</sup> By actual workplace and (since 2004) kind of activity. <sup>d</sup> Data are Population and Housing Census 2002 as well as the Agricultural Census 2002, since 2010 — of the Agricultural Census 2010.

| 2009   | 2010    | 2011    | 2012    | SPECIFICATION  | No. |
|--|---------|---------|---------|--|-----|
| <b>NOŚĆ<br/>ATYON<sup>a</sup></b>              |         |         |         |  |     |
| 5222167  | 5267072 | 5285604 | 5301760 | Population (as of 31 XII)  | 1   |
| 3374711  | 3380942 | 3393043 | 3402557 | urban areas  | 2   |
| 1847456  | 1886130 | 1892561 | 1899203 | rural areas  | 3   |
| 2724346  | 2745457 | 2755948 | 2765094 | of which females   | 4   |
| 109,1  | 108,9   | 108,9   | 109,0   | Females per 100 males (as of 31 XII)   | 5   |
| 147  | 148     | 149     | 149     | Population per 1 km <sup>2</sup> of total area (as of 31 XII)  | 6   |
| Population of age (as of 31 XII):              |         |         |         |  |     |
| 975278   | 987386  | 984537  | 983722  | pre-working  | 7   |
| 3329007  | 3346992 | 3343429 | 3333922 | working  | 8   |
| 917882   | 932694  | 957638  | 984116  | post-working   | 9   |
| 6,4  | 5,8     | 5,2     | 5,1     | Marriages per 1000 population  | 10  |
| 1,7  | 1,6     | 1,7     | 1,7     | Divorces per 1000 population   | 11  |
| 11,5   | 11,6    | 10,9    | 10,8    | Live births per 1000 population  | 12  |
| 10,5   | 10,2    | 10,1    | 10,3    | Deaths <sup>b</sup> per 1000 population  | 13  |
| 1,0  | 1,4     | 0,8     | 0,5     | Natural increase per 1000 population   | 14  |
| 4,9  | 4,5     | 3,4     | 4,3     | Infant deaths per 1000 live births   | 15  |
| 2,4  | 2,5     | 2,7     | 2,5     | Internal and international net migration for permanent residence per 1000 population   | 16  |
| Life expectancy at the moment of birth:        |         |         |         |  |     |
| 71,8   | 72,6    | 72,7    | 72,9    | males  | 17  |
| 80,4   | 81,0    | 81,6    | 81,3    | females  | 18  |
| <b>PRACY<br/>MARKET</b>                        |         |         |         |  |     |
| Employed persons <sup>cd</sup> (as of 31 XII): |         |         |         |  |     |
| 2256,7   | 2225,6  | 2262,1  | 2273,6  | in thousands   | 19  |
| 1074,6   | 1069,6  | 1091,4  | 1106,8  | of which women   | 20  |
| 432  | 423     | 428     | 429     | per 1000 population  | 21  |
| 77,0   | 76,6    | 77,3    | 77,4    | in private sector in %   | 22  |
| by kind of activities in %:                    |         |         |         |  |     |
| 14,2   | 13,5    | 13,3    | 13,2    | agriculture, forestry and fishing  | 23  |
| 20,3   | 20,0    | 19,9    | 19,5    | industry and construction  | 24  |
| 29,6   | 29,2    | 29,0    | 29,2    | trade; repair of motor vehicles <sup>d</sup> ; transportation and storage; accommodation and catering <sup>d</sup> ; information and communication | 25  |
| 6,4  | 6,7     | 6,8     | 6,9     | financial and insurance activities; real estate activities   | 26  |
| 29,5   | 30,6    | 31,0    | 31,2    | other services   | 27  |

<sup>d</sup> Dane opracowano z uwzględnieniem pracujących w gospodarstwach indywidualnych w rolnictwie wyszacowanych przy uwzględnieniu wyników: w 2000 r. — Powszechnego Powszechnego Spisu Rolnego 2010.

compiled considering employed persons on private farms in agriculture estimated using the results: in 2000 — of the Agricultural Census 1996, in 2005—2009 — of the

**I. WAŻNIEJSZE DANE O WOJEWÓDZTWIE (cd.)**  
**MAJOR DATA ON THE VOIVODSHIP (cont.)**

| Lp.                     | WYSZCZEGÓLNIENIE  | 2000  | 2005  | 2006  | 2007  | 2008  |
|-------------------------|---|-------|-------|-------|-------|-------|
| <b>RYNEK<br/>LABOUR</b> |   |       |       |       |       |       |
|                         | Przeciętne zatrudnienie:  |       |       |       |       |       |
|                         | w przemyśle:  |       |       |       |       |       |
| 1                       | w tysiącach .....   | .     | 334,9 | 346,1 | 362,8 | 377,6 |
| 2                       | na 1000 ludności .....  | .     | 65,0  | 67,0  | 70,1  | 72,7  |
|                         | w budownictwie:   |       |       |       |       |       |
| 3                       | w tysiącach .....   | .     | 110,3 | 114,7 | 128,1 | 120,7 |
| 4                       | na 1000 ludności .....  | .     | 21,4  | 22,2  | 24,7  | 23,2  |
| 5                       | Bezrobotni zarejestrowani (stan w dniu 31 XII) w tys. ....                  | 289,9 | 332,5 | 285,6 | 219,9 | 178,0 |
| 6                       | 2000 = 100 .....  | 100,0 | 114,8 | 98,6  | 75,9  | 61,4  |
|                         | W % bezrobotnych zarejestrowanych (stan w dniu 31 XII):                     |       |       |       |       |       |
| 7                       | kobiety .....   | 53,1  | 50,0  | 52,0  | 53,4  | 52,6  |
| 8                       | w wieku 24 lata i mniej .....   | 28,6  | 20,9  | 19,3  | 17,7  | 18,3  |
| 9                       | pozostający bez pracy dłużej niż 1 rok .....                                | 46,8  | 54,3  | 53,9  | 50,2  | 40,8  |
| 10                      | Bezrobotni zarejestrowani (stan w dniu 31 XII) na 1 ofertę pracy.....       | 287   | 162   | 107   | 50    | 64    |
| 11                      | Stopa bezrobocia rejestrowanego <sup>a</sup> (stan w dniu 31 XII) w % ..... | 10,8  | 13,8  | 11,8  | 9,0   | 7,3   |

**WYNAGRODZENIA. ŚWIADCZENIA**  
**WAGES AND SALARIES.**

|    |  |         |         |         |         |         |
|----|--|---------|---------|---------|---------|---------|
| 12 | Przeciętne miesięczne wynagrodzenia brutto w zł.....                                 | 2469,59 | 3027,00 | 3166,02 | 3418,86 | 3771,71 |
| 13 | 2000 = 100 .....   | 100,0   | 122,5   | 128,1   | 138,3   | 152,5   |
| 14 | w tym: w przemyśle.....  | .       | 2718,82 | 2840,17 | 3059,29 | 3376,16 |
| 15 | w budownictwie .....   | .       | 2487,55 | 2691,10 | 3026,90 | 3415,61 |
| 16 | Przeciętna liczba emerytów i rencistów w tys. ....                                   | 1181,4  | 1162,0  | 1160,8  | 1165,7  | 1174,1  |
| 17 | pobierających emerytury i renty wypłacane przez Zakład Ubezpieczeń Społecznych ..... | 902,9   | 915,3   | 922,0   | 934,8   | 951,3   |
| 18 | rolników indywidualnych .....  | 278,5   | 246,7   | 238,8   | 230,9   | 222,8   |
|    | Przeciętna miesięczna emerytura i renta brutto w zł:                                 |         |         |         |         |         |
| 19 | wypłacana przez Zakład Ubezpieczeń Społecznych .....                                 | 851,37  | 1146,98 | 1240,10 | 1280,04 | 1402,72 |
| 20 | rolników indywidualnych <sup>b</sup> .....   | 571,90  | 720,71  | 762,19  | 772,93  | 820,16  |

**INFRASTRUKTURA KOMU**  
**MUNICIPAL INFRASTRUC**

|    |   |        |        |        |        |        |
|----|---|--------|--------|--------|--------|--------|
|    | Długość sieci rozdzielczej (stan w dniu 31 XII) w km: |        |        |        |        |        |
| 21 | wodociągowej.....                                     | 24623  | 33600  | 35335  | 37078  | 38503  |
| 22 | kanalizacyjnej <sup>c</sup> .....                     | 5032   | 7356   | 7894   | 8445   | 8906   |
|    | Zużycie w gospodarstwach domowych:                    |        |        |        |        |        |
|    | wody z wodociągów:                                    |        |        |        |        |        |
| 23 | w hektometrach sześciennych .....                     | 205,2  | 191,6  | 193,7  | 189,7  | 191,4  |
| 24 | na 1 mieszkańca w m <sup>3</sup> .....                | 40,2   | 37,2   | 37,5   | 36,6   | 36,8   |
|    | energii elektrycznej w miastach <sup>d</sup> :        |        |        |        |        |        |
| 25 | w gigawatogodzinach .....                             | 2554,2 | 2786,5 | 2922,0 | 2935,6 | 3009,4 |
| 26 | na 1 mieszkańca w kWh .....                           | 772,9  | 836,0  | 874,0  | 875,8  | 895,8  |

<sup>a</sup> Do wyciszenia przyjęto liczbę pracujących uwzględniającą pracujących w gospodarstwach indywidualnych w rolnictwie wyszacowanych przy uwzględnieniu wynisu Rolnego 2002, od 2010 r. — Powszechnego Spisu Rolnego 2010. <sup>b</sup> Łącznie z wypłatami z pozarolniczego systemu ubezpieczeń społecznych, w przypadku łączenia mowych, których głównym źródłem utrzymania był dochód z użytkowanego gospodarstwa indywidualnego w rolnictwie.

<sup>a</sup> The number of employed persons, including estimated data of employed persons on private farms in agriculture was used for calculation, estimated using the 2010 — of the Agricultural Census 2010. <sup>b</sup> Including payments from non-agricultural social security system, in case of a simultaneous right to benefits from this system in agriculture.

| 2009                             | 2010    | 2011    | 2012    | SPECIFICATION   | No. |
|----------------------------------|---------|---------|---------|---|-----|
| <b>PRACY (dok.)</b>              |         |         |         |   |     |
| <b>MARKET (cont.)</b>            |         |         |         |   |     |
|                                  |         |         |         | <i>Average paid employment:</i>   |     |
|                                  |         |         |         | <i>in industry:</i>   |     |
| 362,2                            | 357,8   | 361,4   | 359,9   | <i>in thousands</i>   | 1   |
| 69,5                             | 68,1    | 68,5    | 68,0    | <i>per 1000 population</i>  | 2   |
|                                  |         |         |         | <i>in construction:</i>   |     |
| 134,0                            | 123,1   | 134,3   | 130,6   | <i>in thousands</i>   | 3   |
| 25,7                             | 23,4    | 25,5    | 24,7    | <i>per 1000 population</i>  | 4   |
| 224,5                            | 238,3   | 246,7   | 271,9   | <i>Registered unemployed persons (as of 31 XII) in thous.</i>                         | 5   |
| 77,4                             | 82,2    | 85,1    | 93,8    | <i>2000 = 100</i>   | 6   |
|                                  |         |         |         | <i>In % of registered unemployed (as of 31 XII):</i>                                  |     |
| 48,1                             | 48,3    | 49,5    | 47,8    | <i>women</i>  | 7   |
| 20,2                             | 19,9    | 19,1    | 18,2    | <i>aged 24 years and less</i>   | 8   |
| 30,8                             | 34,6    | 39,1    | 39,6    | <i>out of work for longer than 1 year</i>   | 9   |
| 140                              | 110     | 119     | 114     | <i>Registered unemployed persons (as of 31 XII) per a job offer</i>                   | 10  |
| 9,0                              | 9,7     | 9,8     | 10,7    | <i>Registered unemployment rate<sup>a</sup> (as of 31 XII) in %</i>                   | 11  |
| <b>Z UBEZPIECZEŃ SPOŁECZNYCH</b> |         |         |         |   |     |
| <b>SOCIAL SECURITY BENEFITS</b>  |         |         |         |   |     |
| 3915,46                          | 4031,95 | 4243,41 | 4375,97 | <i>Average monthly gross wages and salaries in zł</i>                                 | 12  |
| 158,3                            | 163,0   | 171,5   | 176,8   | <i>2000 = 100</i>   | 13  |
| 3542,41                          | 3706,08 | 3935,26 | 4058,91 | <i>of which: in industry</i>  | 14  |
| 3716,10                          | 3850,49 | 4013,13 | 4067,28 | <i>in construction</i>  | 15  |
| 1186,9                           | 1174,5  | 1158,0  | 1143,1  | <i>Average number of retirees and pensioners in thous.</i>                            | 16  |
| 971,9                            | 966,9   | 957,4   | 948,6   | <i>receiving retirement pay and pensions paid by the Social Insurance Institution</i> | 17  |
| 215,0                            | 207,6   | 200,6   | 194,5   | <i>farmers</i>  | 18  |
| 1533,58                          | 1637,58 | 1719,97 | 1813,14 | <i>Average monthly gross retirement pay and pension in zł:</i>                        | 19  |
| 872,87                           | 915,29  | 946,81  | 1014,74 | <i>paid by the Social Insurance Institution</i>                                       | 19  |
|                                  |         |         |         | <i>farmers<sup>b</sup></i>  | 20  |
| <b>NALNA. MIESZKANIA</b>         |         |         |         |   |     |
| <b>TURE. DWELLINGS</b>           |         |         |         |   |     |
| 39066                            | 40076   | 41078   | 41730   | <i>Distribution network (as of 31 XII) in km:</i>                                     |     |
| 9695                             | 10496   | 11308   | 12109   | <i>water supply</i>   | 21  |
|                                  |         |         |         | <i>sewage<sup>c</sup></i>   | 22  |
|                                  |         |         |         | <i>Consumption in households:</i>   |     |
|                                  |         |         |         | <i>water from water supply systems:</i>   |     |
| 185,5                            | 188,8   | 192,7   | 191,3   | <i>in cubic hectometre</i>  | 23  |
| 35,6                             | 35,9    | 36,5    | 36,1    | <i>per capita in m<sup>3</sup></i>  | 24  |
|                                  |         |         |         | <i>electricity in urban areas<sup>d</sup>:</i>  |     |
| 3014,9                           | 3102,2  | 3105,1  | 3148,9  | <i>in gigawatt-hour</i>   | 25  |
| 894,8                            | 919,2   | 917,1   | 926,7   | <i>per capita in kWh</i>  | 26  |

ków: w 2000 r. — Powszechnego Spisu Rolnego 1996, w latach 2005—2009 — Narodowego Spisu Powszechnego Ludności i Mieszkań 2002 oraz Powszechnego Spisu uprawnień do świadczeń z tego systemu z uprawnieniami do świadczeń z Funduszu Emerytalno-Rentowego. c Łącznie z kolektorami. d W 2000 r. bez gospodarstw do-

results: in 2000 — of the Agricultural Census 1996, in 2005—2009 — of the Population and Housing Census 2002 as well as the Agricultural Census 2002, since and to benefits from the Pension Fund. c Including collectors. d In 2000 excluding households, whose the main source of maintenance was income from a private farm

**I. WAŻNIEJSZE DANE O WOJEWÓDZTWIE (cd.)**  
**MAJOR DATA ON THE VOIVODSHIP (cont.)**

| Lp.   | WYSZCZEGÓLNIENIE  | 2000   | 2005   | 2006   | 2007   | 2008   |
|---|---|--------|--------|--------|--------|--------|
| <b>INFRASTRUKTURA KOMU<br/>MUNICIPAL INFRASTRUC</b> |   |        |        |        |        |        |
|   | Zasoby mieszkaniowe <sup>a</sup> (w 2000 r. — zamieszkane; stan w dniu 31 XII): |        |        |        |        |        |
|   | mieszkania:   |        |        |        |        |        |
| 1   | w tysiącach .....   | 1674,2 | 1875,5 | 1900,0 | 1927,2 | 1963,6 |
| 2   | na 1000 ludności .....  | 327,3  | 363,6  | 367,4  | 371,4  | 377,3  |
| 3   | izby na 1000 ludności .....   | 1077,6 | 1275,1 | 1289,3 | 1305,2 | 1328,0 |
|   | powierzchnia użytkowa mieszkań w m <sup>2</sup> :                               |        |        |        |        |        |
| 4   | na 1000 ludności .....  | 19015  | 24417  | 24791  | 25222  | 25817  |
| 5   | przeciętna 1 mieszkania.....  | 58,1   | 67,1   | 67,5   | 67,9   | 68,4   |
|   | Mieszkania oddane do użytkowania:   |        |        |        |        |        |
|   | mieszkania:   |        |        |        |        |        |
| 6   | w tysiącach .....   | 25,2   | 28,2   | 27,1   | 30,3   | 38,2   |
| 7   | na 1000 ludności .....  | 4,9    | 5,5    | 5,2    | 5,8    | 7,3    |
| 8   | izby na 1000 ludności .....   | 18,8   | 20,8   | 20,2   | 22,8   | 28,5   |
|   | powierzchnia użytkowa mieszkań w m <sup>2</sup> :                               |        |        |        |        |        |
| 9   | na 1000 ludności .....  | 430,1  | 513,6  | 501,2  | 579,4  | 714,2  |
| 10  | przeciętna 1 mieszkania.....  | 87,3   | 93,7   | 95,6   | 99,2   | 97,2   |

**EDUKACJA<sup>b</sup> I  
EDUCA**

|    |  |                    |       |       |       |       |
|----|--|--------------------|-------|-------|-------|-------|
|    | Uczniowie w szkołach <sup>c</sup> (stan na początku roku szkolnego) w tys.:  |                    |       |       |       |       |
| 11 | podstawowych <sup>d</sup> .....  | 400,0              | 336,6 | 324,9 | 315,2 | 307,6 |
| 12 | gimnazjach .....   | 147,4              | 199,3 | 193,2 | 186,5 | 178,8 |
| 13 | zasadniczych zawodowych <sup>e</sup> .....   | 59,8               | 24,0  | 23,2  | 23,6  | 23,8  |
| 14 | liceach ogólnokształcących <sup>f</sup> .....  | 137,3              | 109,6 | 109,1 | 106,9 | 103,0 |
| 15 | liceach profilowanych.....   | x                  | 23,9  | 20,0  | 15,4  | 11,6  |
| 16 | technikach <sup>f</sup> .....  | 107,1              | 53,2  | 52,4  | 53,9  | 55,6  |
| 17 | artystycznych ogólnokształcących <sup>g</sup> .....  | 1,1                | 1,3   | 1,2   | 1,3   | 1,3   |
| 18 | policealnych .....   | 20,9               | 32,2  | 37,0  | 34,1  | 41,4  |
|    | Absolwenci szkół <sup>c</sup> w tys.:  |                    |       |       |       |       |
| 19 | podstawowych.....  | 150,1 <sup>h</sup> | 63,2  | 61,1  | 59,3  | 55,3  |
| 20 | gimnazjów .....  | x                  | 66,4  | 65,8  | 64,1  | 61,0  |
| 21 | zasadniczych zawodowych <sup>e</sup> .....   | 19,8               | 7,4   | 7,8   | 7,1   | 6,8   |
| 22 | liceów ogólnokształcących <sup>f</sup> .....   | 25,9               | 35,9  | 34,6  | 34,4  | 33,6  |
| 23 | liceów profilowanych .....   | x                  | 8,4   | 7,9   | 6,9   | 5,5   |
| 24 | techników <sup>i</sup> .....   | 22,5               | 15,8  | 12,5  | 10,4  | 10,9  |
| 25 | artystycznych ogólnokształcących <sup>g</sup> .....  | 0,2                | 0,2   | 0,2   | 0,3   | 0,2   |
| 26 | policealnych .....   | 10,6               | 9,9   | 10,3  | 9,3   | 10,6  |
| 27 | Absolwenci szkół zasadniczych zawodowych, liceów ogólnokształcących, techników oraz artystycznych ogólnokształcących dających uprawnienia zawodowe <sup>h</sup> (bez szkół dla dorosłych) na 1000 ludności | 13,5               | 13,2  | 12,2  | 11,4  | 11,0  |

<sup>a</sup> Na podstawie bilansów; dane od 2010 r. podano w oparciu o wyniki Narodowego Spisu Ludności i Mieszkań 2011, dane za 2010 r. zostały zmienione w stosunku szkół policealnych. <sup>d</sup> Bez dzieci w wieku 6 lat objętych edukacją w placówkach wychowania przedszkolnego. <sup>e, f</sup> Od roku szkolnego 2004/05 łącznie: <sup>e</sup> — ze szkołami obejmującymi absolwentów klasy VIII i VI. <sup>i</sup> Łącznie z uzupełniającymi odpowiednio: liceami ogólnokształcącymi od roku szkolnego 2005/06 i technikami od roku szkolnego

<sup>a</sup> Based on balances; data since 2010 are given on the basis of results from the Population and Housing Census 2011, data for 2010 have been changed in comparison with adults, except post-secondary schools. <sup>d</sup> Excluding children aged 6 attending pre-primary education establishments. <sup>e, f</sup> Since 2004/05 school year including: <sup>e</sup> — graduates of 8th and 6th grade. <sup>i</sup> Including supplementary general schools: general secondary since 2005/06 school year and technical secondary since 2006/07 school

| 2009  | 2010   | 2011   | 2012   | SPECIFICATION  | No. |
|---|--------|--------|--------|--|-----|
| NALNA. MIESZKANIA (dok.)<br>TURE. DWELLINGS (cont.) |        |        |        |  |     |
|   |        |        |        | <i>Dwelling stocks<sup>a</sup> (in 2000 — inhabited; as of 31 XII):</i>  |     |
|   |        |        |        | <i>dwellings:</i>  |     |
| 2000,7  | 2063,0 | 2085,6 | 2112,5 | <i>in thousands</i>  | 1   |
| 383,1   | 391,7  | 394,6  | 398,5  | <i>per 1000 population</i>   | 2   |
| 1350,0  | 1419,5 | 1431,8 | 1446,4 | <i>rooms per 1000 population</i>   | 3   |
|   |        |        |        | <i>useful floor area of dwellings in m<sup>2</sup>:</i>  |     |
| 26398   | 27641  | 27984  | 28370  | <i>per 1000 population</i>   | 4   |
| 68,9  | 70,6   | 70,9   | 71,2   | <i>average per dwelling</i>  | 5   |
|   |        |        |        | <i>Dwellings completed:</i>  |     |
|   |        |        |        | <i>dwellings:</i>  |     |
| 39,0  | 29,0   | 25,1   | 30,6   | <i>in thousands</i>  | 6   |
| 7,5   | 5,5    | 4,8    | 5,8    | <i>per 1000 population</i>   | 7   |
| 28,2  | 22,1   | 19,8   | 22,4   | <i>rooms per 1000 population</i>   | 8   |
|   |        |        |        | <i>useful floor area of dwellings in m<sup>2</sup>:</i>  |     |
| 714,5   | 563,7  | 505,1  | 563,9  | <i>per 1000 population</i>   | 9   |
| 95,6  | 102,3  | 106,1  | 97,7   | <i>average per dwelling</i>  | 10  |
| WYCHOWANIE<br>TION <sup>b</sup>                     |        |        |        |  |     |
|   |        |        |        | <i>Pupils and students in schools<sup>c</sup> (as of beginning of the school year)</i>   |     |
|   |        |        |        | <i>in thous.:</i>  |     |
| 305,1   | 304,9  | 311,5  | 312,1  | <i>primary<sup>d</sup></i>   | 11  |
| 172,7   | 165,9  | 160,5  | 156,2  | <i>lower secondary</i>   | 12  |
| 23,5  | 22,3   | 21,0   | 19,7   | <i>basic vocational<sup>e</sup></i>  | 13  |
| 99,9  | 96,8   | 93,9   | 90,9   | <i>general secondary<sup>f</sup></i>   | 14  |
| 8,9   | 7,1    | 6,0    | 3,5    | <i>specialized secondary</i>   | 15  |
| 57,7  | 58,7   | 58,2   | 59,0   | <i>technical secondary<sup>f</sup></i>   | 16  |
| 1,4   | 1,3    | 1,3    | 1,3    | <i>general art<sup>g</sup></i>   | 17  |
| 31,8  | 32,2   | 36,7   | 36,9   | <i>post-secondary</i>  | 18  |
|   |        |        |        | <i>Graduates in schools<sup>c</sup> in thous.:</i>   |     |
| 54,0  | 52,2   | 50,9   | 49,4   | <i>primary</i>   | 19  |
| 59,4  | 57,3   | 54,2   | 53,4   | <i>lower secondary</i>   | 20  |
| 7,0   | 7,4    | 7,2    | 6,8    | <i>basic vocational<sup>e</sup></i>  | 21  |
| 34,5  | 32,0   | 31,6   | 30,5   | <i>general secondary<sup>i</sup></i>   | 22  |
| 4,4   | 3,3    | 2,4    | 2,1    | <i>specialized secondary</i>   | 23  |
| 10,7  | 11,2   | 12,4   | 13,0   | <i>technical secondary<sup>i</sup></i>   | 24  |
| 0,2   | 0,2    | 0,2    | 0,2    | <i>general art<sup>g</sup></i>   | 25  |
| 8,7   | 8,8    | 9,4    | 9,6    | <i>post-secondary</i>  | 26  |
|   |        |        |        | <i>Graduates of basic vocational, general and technical secondary as well as general art leading to professional certification schools<sup>ik</sup> (excluding schools for adults) per 1000 population</i> | 27  |
| 10,9  | 10,3   | 10,2   | 9,9    |  |     |

do opublikowanych w poprzedniej edycji Rocznika. *b* Patrz uwagi ogólne do działu „Edukacja i wychowanie”, ust. 1 i 2 na str. 260. *c* Bez szkół dla dorosłych, z wyjątkiem specjalnymi przysposabiającymi do pracy, *f* — z uzupełniającymi odpowiednio: liceami ogólnokształcącymi i technikami. *g* Dające uprawnienia zawodowe. *h* Dane 2006/07. *k* Od roku szkolnego 2004/05 łącznie z liceami profilowanymi i szkołami specjalnymi przysposabiającymi do pracy.

son to the data published in the previous edition of the Yearbook. *b* See general notes to the chapter “Education”, item 1 and 2 on page 260. *c* Excluding schools for special job-training schools. *f* — supplementary schools: general secondary and technical secondary respectively. *g* Leading to professional certification. *h* Data include year respectively. *k* Since 2004/05 school year including specialized secondary schools as well as special job-training schools.

**I. WAŻNIEJSZE DANE O WOJEWÓDZTWIE (cd.)**  
**MAJOR DATA ON THE VOIVODSHIP (cont.)**

| Lp.   | WYSZCZEGÓLNIENIE  | 2000  | 2005  | 2006  | 2007  | 2008  |
|---|---|-------|-------|-------|-------|-------|
| <b>EDUKACJA <sup>a</sup> I</b>  |   |       |       |       |       |       |
| <b>EDUCA</b>  |   |       |       |       |       |       |
| 1   | Studenci szkół wyższych <sup>b</sup> (stan w dniu 30 XI) w tys. ....  | 331,1 | 368,6 | 365,5 | 360,9 | 354,2 |
| 2   | Absolwenci szkół wyższych <sup>bc</sup> w tys. ....   | 52,3  | 74,7  | 72,7  | 75,8  | 75,3  |
| 3   | Uczniowie szkół dla dorosłych (stan na początku roku szkolnego) w tys. ....   | 38,5  | 37,3  | 36,1  | 35,9  | 37,4  |
| 4   | Absolwenci szkół dla dorosłych w tys. ....  | 15,1  | 11,8  | 12,9  | 7,2   | 8,1   |
| Wychowanie przedszkolne (stan na początku roku szkolnego):                    |   |       |       |       |       |       |
| 5   | miejsca w przedszkolach w tys. ....   | 87,1  | 92,1  | 95,9  | 99,6  | 104,9 |
| 6   | dzieci <sup>d</sup> w tys. ....   | 116,0 | 118,4 | 124,3 | 127,8 | 135,9 |
| 7   | w przedszkolach.....  | 85,7  | 89,3  | 94,2  | 99,2  | 105,7 |
| 8   | w oddziałach przedszkolnych przy szkołach podstawowych.....   | 30,3  | 29,1  | 30,1  | 28,5  | 29,6  |
| 9   | Dzieci w przedszkolach (stan na początku roku szkolnego) na 1000 dzieci w wieku 3—6 lat .....                               | 381   | 443   | 473   | 500   | 530   |
| <b>OCHRONA ZDROWIA <sup>e</sup> I</b>   |   |       |       |       |       |       |
| <b>HEALTH CARE <sup>e</sup> AND</b>   |   |       |       |       |       |       |
| Pracownicy medycyny <sup>f</sup> (stan w dniu 31 XII):                        |   |       |       |       |       |       |
| 10  | lekarze.....  | 13666 | 11609 | 11811 | 12167 | 11896 |
| 11  | lekarze dentyści.....   | 1712  | 1327  | 1374  | 1609  | 1498  |
| 12  | pielęgniarki <sup>g</sup> .....   | 24819 | 24202 | 24068 | 25534 | 25320 |
| 13  | Łóżka w szpitalach ogólnych <sup>h</sup> (stan w dniu 31 XII) na 10 tys. ludności   | 47,4  | 45,6  | 44,7  | 44,2  | 46,6  |
| 14  | Leczeni w szpitalach ogólnych (bez międzyoddziałowego ruchu chorych) na 10 tys. ludności.....                               | 1454  | 1842  | 1759  | 1741  | 1817  |
| 15  | Przychodnie <sup>i</sup> (stan w dniu 31 XII).....  | 1087  | 1512  | 1678  | 1707  | 1740  |
| 16  | Apteki ogólnodostępne (stan w dniu 31 XII).....   | 844   | 1061  | 1086  | 1113  | 1191  |
| 17  | Liczba ludności (stan w dniu 31 XII) na 1 aptekę ogólnodostępną.....  | 6060  | 4861  | 4762  | 4662  | 4370  |
| Porady udzielone w zakresie ambulatoryjnej opieki zdrowotnej na 1 mieszkańca: |   |       |       |       |       |       |
| 18  | lekarskie.....  | 4,9   | 5,7   | 6,1   | 6,4   | 6,7   |
| 19  | stomatologiczne.....  | 0,5   | 0,6   | 0,7   | 0,7   | 0,7   |
| 20  | Dzieci w żłobkach <sup>k</sup> i klubach dziecięcych (stan w dniu 31 XII) na 1000 dzieci w wieku <sup>l</sup> do lat 3..... | 23,7  | 26,4  | 28,1  | 27,4  | 27,3  |
| <b>KULTURA.</b>   |   |       |       |       |       |       |
| <b>CULTURE.</b>   |   |       |       |       |       |       |
| 21  | Biblioteki publiczne (łącznie z filiami; stan w dniu 31 XII).....   | 1067  | 1013  | 1003  | 995   | 995   |
| 22  | Księgozbiór bibliotek publicznych (stan w dniu 31 XII) na 1000 ludności w wol. ....   | 3168  | 3240  | 3240  | 3241  | 3262  |
| 23  | Czytelnice bibliotek publicznych na 1000 ludności.....  | 165   | 179   | 172   | 168   | 168   |
| Wypożyczenia księgozbioru z bibliotek publicznych w wol.:                     |   |       |       |       |       |       |
| 24  | na 1000 ludności.....   | 3263  | 3259  | 3120  | 3034  | 2918  |
| 25  | na 1 czytelnika.....  | 19,8  | 18,2  | 18,2  | 18,1  | 17,4  |
| 26  | Miejsca w teatrach i instytucjach muzycznych (stan w dniu 31 XII) na 1000 ludności.....                                     | 2,9   | 2,8   | 2,8   | 2,9   | 3,3   |
| 27  | Widzowie i słuchacze w teatrach i instytucjach muzycznych <sup>m</sup> na 1000 ludności.....                                | 472   | 431   | 425   | 440   | 501   |
| 28  | Muzea i oddziały muzealne (stan w dniu 31 XII).....   | 93    | 103   | 103   | 104   | 102   |
| 29  | Zwiedzający muzea i wystawy na 1000 ludności.....   | 530   | 561   | 556   | 616   | 622   |

<sup>a</sup> Patrz uwagi ogólne do działu „Edukacja i wychowanie”, ust. 1 i 2 na str. 260. <sup>b</sup> Łącznie z filiami, zamiejscowymi podstawowymi jednostkami organizacyjnymi oraz zamiej a w 2000 r. — z roku kalendarzowego. <sup>d</sup> Od 2008 r. łącznie z — nieuwzględnionymi w podziale według rodzaju placówek — zespołami wychowania przedszkolnego (zdrutowej). <sup>e</sup> W 2012 r. łącznie z danymi o placówkach podległych resortom obrony narodowej i spraw wewnętrznych oraz Agencji Bezpieczeństwa Wewnętrznego, magistratami pielęgniarstwa. <sup>h</sup> Bez miejsc dziennych na oddziałach szpitalnych; od 2008 r. łącznie z łóżkami i inkubatorami dla noworodków. <sup>i</sup> Patrz uwagi ogólne do działu dzionej na terenie województwa, łącznie z imprezami organizowanymi w plenerze.

<sup>a</sup> See general notes to the chapter “Education”, item 1 and 2 on page 260. <sup>b</sup> Including branch sections, basic organizational units in another location as well as teach academic year, and in 2000 — the calendar year. <sup>d</sup> Since 2008 including, entities excluded in division according to type, pre-primary education groups and pre-primary health care units subordinated to the Ministry of National Defence, the Ministry of Interior, the Internal Security Agency. <sup>f</sup> Since 2005 working directly with a patient; since including beds and incubators for newborns. <sup>i</sup> See general notes to the chapter “Health care and social welfare” item 4 on page 321. <sup>k</sup> Including nursery wards. <sup>l</sup> Until

| 2009                            | 2010  | 2011  | 2012  | SPECIFICATION   | No. |
|---------------------------------|-------|-------|-------|---|-----|
| <b>WYCHOWANIE (dok.)</b>        |       |       |       |   |     |
| <i>TION<sup>a</sup> (cont.)</i> |       |       |       |   |     |
| 342,7                           | 328,0 | 310,6 | 294,2 | Students of higher education institutions <sup>b</sup> (as of 30 XI) in thous.                                    | 1   |
| 77,9                            | 83,0  | 84,7  | 82,4  | Graduates of higher education institutions <sup>bc</sup> in thous.  | 2   |
| 35,0                            | 36,4  | 36,7  | 36,0  | Students of schools for adults (as of beginning of the school year) in thous.                                     | 3   |
| 8,3                             | 8,5   | 8,9   | 9,2   | Graduates of schools for adults in thous.   | 4   |
| 113,8                           | 123,8 | 133,2 | 141,1 | Pre-primary education (as of beginning of the school year):<br>places in nursery schools in thous.                | 5   |
| 149,4                           | 161,3 | 177,5 | 187,2 | children <sup>d</sup> in thous.   | 6   |
| 113,4                           | 120,6 | 128,3 | 135,4 | in nursery schools  | 7   |
| 34,5                            | 37,8  | 44,6  | 46,4  | in pre-primary sections in primary schools  | 8   |
| 549                             | 539   | 543   | 547   | Children in nursery schools (as of beginning of the school year) per 1000 children aged 3–6                       | 9   |
| <b>POMOC SPOŁECZNA</b>          |       |       |       |   |     |
| <b>SOCIAL WELFARE</b>           |       |       |       |   |     |
| 12253                           | 12239 | 12148 | 14040 | Medical personnel <sup>f</sup> (as of 31 XII):<br>doctors   | 10  |
| 1466                            | 1310  | 1385  | 1441  | dentists  | 11  |
| 25911                           | 25545 | 26369 | 29544 | nurses <sup>g</sup>   | 12  |
| 46,2                            | 45,9  | 46,1  | 49,5  | Beds in general hospitals <sup>h</sup> (as of 31 XII) per 10 thous. population                                    | 13  |
| 1850                            | 1974  | 2071  | 2337  | In-patients in general hospitals (excluding inter-ward patient transfer) per 10 thous. population                 | 14  |
| 1940                            | 1990  | 2456  | 2497  | Out-patient departments <sup>i</sup> (as of 31 XII)   | 15  |
| 1357                            | 1485  | 1495  | 1585  | Generally available pharmacies (as of 31 XII)   | 16  |
| 3848                            | 3547  | 3536  | 3345  | Population (as of 31 XII) per generally available pharmacy  | 17  |
| 6,9                             | 6,6   | 6,9   | 7,2   | Consultations provided within the scope of out-patient health care per capita:<br>medical                         | 18  |
| 0,8                             | 0,8   | 0,9   | 0,9   | dental  | 19  |
| 27,8                            | 28,6  | 32,8  | 41,7  | Children in nurseries <sup>k</sup> and children's clubs (as of 31 XII) per 1000 children up to age 3 <sup>l</sup> | 20  |
| <b>TURYSTYKA</b>                |       |       |       |   |     |
| <b>TOURISM</b>                  |       |       |       |   |     |
| 991                             | 987   | 986   | 969   | Public libraries (including branches; as of 31 XII)   | 21  |
| 3290                            | 3271  | 3276  | 3268  | Public library collections (as of 31 XII) per 1000 population in vol.   | 22  |
| 178                             | 182   | 181   | 182   | Public library borrowers per 1000 population  | 23  |
| 2880                            | 2829  | 2856  | 2917  | Public library loans in vol.:<br>per 1000 population  | 24  |
| 16,2                            | 15,6  | 15,8  | 16,0  | per borrower  | 25  |
| 3,1                             | 3,5   | 3,5   | 3,4   | Seats in theatres and music institutions (as of 31 XII) per 1000 population                                       | 26  |
| 495                             | 541   | 555   | 527   | Audience in theatres and music institutions <sup>m</sup> per 1000 population                                      | 27  |
| 113                             | 115   | 116   | 115   | Museums with branches (as of 31 XII)  | 28  |
| 639                             | 891   | 894   | 1258  | Museum and exhibition visitors per 1000 population  | 29  |

scowymi ośrodkami dydaktycznymi, bez szkół resortu obrony narodowej oraz resortu spraw wewnętrznych; bez cudzoziemców. *c* Z poprzedniego roku akademickiego, i punktami przedszkolnymi; od 2007 r. bez wychowania przedszkolnego w placówkach wykonujących działalność leczniczą (do 2011 r. określanymi jako zakłady opieki *f* Od 2005 r. pracujący bezpośrednio z pacjentem; od 2006 r. łącznie z osobami, dla których głównym miejscem pracy jest praktyka lekarska i pielęgniarska. *g* Łącznie z „Ochrona zdrowia i pomoc społeczna” ust. 4 na str. 321. *k* Łącznie z oddziałami żłobkowymi. *l* Do 2010 r. bez klubów dziecięcych. *m* Dane dotyczą działalności prowa-

ing centres in another locations, excluding academies of the Ministry of National Defence and of the Ministry of Interior; excluding foreigners. *c* From the previous points; since 2007 excluding pre-primary education in the units performing health care activities (unit the 2011 defined as health care institution). *e* In 2012 data include 2006 including persons for whom the primary workplace is a medical and nurse practice. *g* Including master nurses. *h* Excluding day places in hospital wards; since 2008 2010 excluding children's clubs. *m* Data concern activity performed in voivodship area, including outdoor events.

**I. WAŻNIEJSZE DANE O WOJEWÓDZTWIE (cd.)**  
**MAJOR DATA ON THE VOIVODSHIP (cont.)**

| Lp.  | WYSZCZEGÓLNIENIE   | 2000   | 2005   | 2006   | 2007   | 2008   |
|--|--|--------|--------|--------|--------|--------|
| <b>KULTURA.</b><br><b>CULTURE.</b>                                 |  |        |        |        |        |        |
| 1  | Kina stałe (stan w dniu 31 XII) .....  | 78     | 64     | 52     | 50     | 55     |
| 2  | Miejsca na widowni w kinach stałych (stan w dniu 31 XII) na 1000<br>ludności .....                   | 7,9    | 8,3    | 7,7    | 8,0    | 8,3    |
| 3  | Widzowie w kinach stałych na 1000 ludności .....   | 1078   | 1270   | 1486   | 1548   | 1514   |
| Abonenci (stan w dniu 31 XII) na 1000 ludności:                    |  |        |        |        |        |        |
| 4  | radiowi .....  | 241    | 234    | 210    | 203    | 189    |
| 5  | telewizyjni .....  | 234    | 225    | 203    | 196    | 182    |
| 6  | Obiekty noclegowe turystyki <sup>d</sup> (stan w dniu 31 VII) .....                                  | 299    | 332    | 331    | 320    | 325    |
| 7  | w tym hotele .....   | 71     | 120    | 117    | 117    | 135    |
| 8  | Miejsca noclegowe (stan w dniu 31 VII) na 10 tys. ludności .....                                     | 59,6   | 71,8   | 71,2   | 69,0   | 77,9   |
| 9  | Korzystający z noclegów na 1000 ludności .....   | 316    | 420    | 449    | 482    | 521    |
| <b>ROLNICTWO <sup>b</sup>  </b><br><b>AGRICULTURE <sup>b</sup></b> |  |        |        |        |        |        |
| 10   | Użytki rolne (stan w czerwcu) <sup>cd</sup> w tys. ha .....  | 2354,8 | 2135,7 | 2135,7 | 2194,5 | 2138,0 |
| 11   | w tym w dobrej kulturze rolnej w % .....   | x      | x      | x      | 95,3   | 96,9   |
| 12   | Powierzchnia zasiewów (stan w czerwcu) <sup>de</sup> w tys. ha .....                                 | 1590,1 | 1349,7 | 1392,2 | 1398,5 | 1381,4 |
| w tym w %:   |  |        |        |        |        |        |
| 13   | zboża podstawowe (łącznie z mieszankami zbożowymi) .....   | 69,5   | 72,9   | 72,4   | 72,6   | 73,5   |
| 14   | w tym: pszenica .....  | 10,5   | 10,0   | 10,9   | 9,3    | 9,4    |
| 15   | żyto .....   | 28,8   | 22,9   | 22,7   | 19,7   | 21,1   |
| 16   | ziemniaki <sup>f</sup> .....   | 14,2   | 5,8    | 7,2    | 5,9    | 5,9    |
| 17   | buraki cukrowe .....   | 1,9    | 1,6    | 1,7    | 1,6    | 1,2    |
| Zbiory w tys. t:   |  |        |        |        |        |        |
| 18   | zboża podstawowe (łącznie z mieszankami zbożowymi) .....   | 2192,3 | 2601,0 | 2111,3 | 2576,5 | 2747,3 |
| 19   | w tym: pszenica .....  | 445,6  | 456,7  | 414,1  | 428,5  | 461,1  |
| 20   | żyto .....   | 765,4  | 691,7  | 562,0  | 555,0  | 672,5  |
| 21   | ziemniaki <sup>f</sup> .....   | 4240,8 | 1262,8 | 1343,6 | 1656,1 | 1568,8 |
| 22   | buraki cukrowe .....   | 961,8  | 907,1  | 1020,0 | 944,7  | 614,0  |
| Plony z 1 ha w dt:   |  |        |        |        |        |        |
| 23   | zboża podstawowe (łącznie z mieszankami zbożowymi) .....   | 19,8   | 26,4   | 20,9   | 25,4   | 27,1   |
| 24   | w tym: pszenica .....  | 26,8   | 33,7   | 27,3   | 33,1   | 35,3   |
| 25   | żyto .....   | 16,7   | 22,3   | 17,8   | 20,1   | 23,1   |
| 26   | ziemniaki <sup>f</sup> .....   | 187    | 160    | 135    | 201    | 191    |
| 27   | buraki cukrowe .....   | 317    | 409    | 433    | 432    | 382    |
| Zwierzęta gospodarskie <sup>d</sup> :                              |  |        |        |        |        |        |
| bydło (stan w czerwcu):  |  |        |        |        |        |        |
| 28   | w tysiącach sztuk .....  | 926,5  | 954,3  | 984,6  | 1005,8 | 1038,7 |
| 29   | na 100 ha użytków rolnych <sup>e</sup> w szt. ....   | 39,3   | 44,7   | 46,1   | 45,8   | 48,6   |
| trzoda chlewna (stan w końcu lipca):                               |  |        |        |        |        |        |
| 30   | w tysiącach sztuk .....  | 1821,6 | 2026,6 | 2066,4 | 1926,4 | 1562,2 |
| 31   | na 100 ha użytków rolnych <sup>e</sup> w szt. ....   | 77,4   | 94,9   | 96,8   | 87,8   | 73,1   |
| Produkcja na 1 ha użytków rolnych <sup>e</sup> :                   |  |        |        |        |        |        |
| 32   | żywno rzeźnego w przeliczeniu na mięso (łącznie z tłuszczami i<br>podrobami) <sup>g</sup> w kg ..... | 161,1  | 212,7  | 228,8  | 217,4  | 213,2  |
| 33   | mleka krowiego w l. ....   | 796    | 1026   | 1068   | 1049   | 1159   |

<sup>a</sup> Od 2011 r. dotyczy obiektów posiadających 10 i więcej miejsc noclegowych. <sup>b</sup> Dane według siedziby użytkownika gospodarstwa. <sup>c</sup> Od 2010 r. bez gruntów skalnych; dane za lata 2010 i 2011 zmieniono w stosunku do opublikowanych w poprzedniej edycji Rocznika. <sup>d</sup> W 2010 r. dane Powszechnego Spisu Rolnego. <sup>e</sup> Od 2010 r. wolowego, cielęcego, wieprzowego, baraniego, końskiego, drobiowego, koziego, króliczego i dziczyzny; w wadze poubojowej ciepłej.

<sup>a</sup> Since 2011 concern establishments 10 and more bed places. <sup>b</sup> Data are presented according to the official residence of the land user. <sup>c</sup> Since 2010 excluding land scale; data for 2010 and 2011 was revised in relation to data published in previous edition of the Yearbook. <sup>d</sup> In 2010 data of the Agricultural Census. <sup>e</sup> Since 2010 veal, pork, mutton, horseflesh, poultry, goat, rabbit and game; in post-slaughter warm weight.

| 2009                    | 2010   | 2011   | 2012   | SPECIFICATION   | No. |
|-------------------------|--------|--------|--------|---|-----|
| <b>TURYSTYKA (dok.)</b> |        |        |        |   |     |
| <b>TOURISM (cont.)</b>  |        |        |        |   |     |
| 53                      | 56     | 59     | 60     | Fixed cinemas (as of 31 XII)  | 1   |
| 8,1                     | 8,2    | 8,4    | 8,4    | Seats in fixed cinemas (as of 31 XII) per 1000 population                         | 2   |
| 1666                    | 1544   | 1645   | 1549   | Audience in fixed cinemas per 1000 population                                     | 3   |
| 180                     | 176    | 174    | 174    | Subscribers (as of 31 XII) per 1000 population:                                   |     |
| 173                     | 170    | 168    | 168    | radio   | 4   |
| 376                     | 405    | 459    | 466    | television  | 5   |
| 148                     | 156    | 162    | 173    | Tourist accommodation establishments <sup>a</sup> (as of 31 VII)                  | 6   |
| 78,0                    | 82,3   | 83,2   | 86,3   | of which hotels   | 7   |
| 534                     | 606    | 633    | 638    | Number of beds (as of 31 VII) per 10 thous. population                            | 8   |
|                         |        |        |        | Tourists accommodated per 1000 population   | 9   |
| <b>LEŚNICTWO</b>        |        |        |        |   |     |
| <b>AND FORESTRY</b>     |        |        |        |   |     |
| 2190,3                  | 1935,7 | 2045,2 | 2011,6 | Agricultural land (as of June) <sup>cd</sup> in thous. ha                         | 10  |
| 96,5                    | 98,6   | 96,6   | 97,3   | of which in good agricultural condition in %                                      | 11  |
| 1421,0                  | 1208,8 | 1189,7 | 1269,5 | Sown area (as of June) <sup>de</sup> in thous. ha                                 | 12  |
|                         |        |        |        | of which in %:  |     |
| 73,2                    | 72,9   | 71,9   | 72,1   | basic cereals (including cereal mixed)  | 13  |
| 9,8                     | 10,5   | 8,9    | 11,8   | of which: wheat   | 14  |
| 20,6                    | 16,5   | 17,4   | 14,9   | rye   | 15  |
| 6,0                     | 4,5    | 4,4    | 3,5    | potatoes  | 16  |
| 1,0                     | 1,0    | 1,1    | 0,9    | sugar beets   | 17  |
|                         |        |        |        | Crop production in thous. t:  |     |
| 2837,0                  | 2405,7 | 2212,9 | 2587,7 | basic cereals (including cereal mixed)  | 18  |
| 486,9                   | 439,2  | 339,8  | 527,8  | of which: wheat   | 19  |
| 647,1                   | 453,6  | 413,6  | 426,9  | rye   | 20  |
| 1404,0                  | 1189,1 | 1088,6 | 993,6  | potatoes <sup>f</sup>   | 21  |
| 692,9                   | 528,1  | 504,2  | 631,9  | sugar beets   | 22  |
|                         |        |        |        | Yields per 1 ha in dt:  |     |
| 27,3                    | 27,3   | 25,9   | 28,3   | basic cereals (including cereal mixed)  | 23  |
| 34,9                    | 34,6   | 32,2   | 35,2   | of which: wheat   | 24  |
| 22,1                    | 22,8   | 20,0   | 22,6   | rye   | 25  |
| 166                     | 219    | 210    | 222    | potatoes <sup>f</sup>   | 26  |
| 479                     | 449    | 400    | 578    | sugar beets   | 27  |
|                         |        |        |        | Livestock <sup>d</sup> :  |     |
|                         |        |        |        | cattle (as of June):  |     |
| 989,8                   | 1059,5 | 1016,7 | 1050,6 | in thousand heads   | 28  |
| 45,2                    | 54,7   | 49,7   | 52,2   | per 100 ha of agricultural land <sup>c</sup> in heads                             | 29  |
|                         |        |        |        | pigs (as of the end of July):   |     |
| 1331,8                  | 1440,2 | 1299,7 | 999,4  | in thousand heads   | 30  |
| 60,8                    | 74,4   | 63,6   | 49,7   | per 100 ha of agricultural land <sup>c</sup> in heads                             | 31  |
|                         |        |        |        | Production per 1 ha of agricultural land <sup>c</sup> :                           |     |
| 215,6                   | 276,5  | 264,2  | 305,2  | of animals for slaughter in terms of meat (including fats and pluck) <sup>g</sup> | 32  |
| 1120                    | 1433   | 1296   | 1323   | in kg   |     |
|                         |        |        |        | of cows' milk in l  | 33  |

posiadaczy użytków rolnych nieprowadzących działalności rolniczej oraz gruntów posiadaczy poniżej 1 ha użytków rolnych prowadzących działalność rolniczą o małej bez powierzchni upraw trwałych, ogrodów przydomowych oraz upraw na przyzoranie (nawozy zielone). <sup>f</sup> Od 2010 r. bez ogrodów przydomowych. <sup>g</sup> Dotyczy mięsa:

of owners of agricultural land who do not conduct agricultural activities and owners of less than 1 ha of agricultural land who conduct agricultural activities on a small excluding permanent crops, kitchen gardens as well as area intended for ploughing (green fertilizers). <sup>f</sup> Since 2010 excluding kitchen gardens. <sup>g</sup> Concerns meat: beef,

**I. WAŻNIEJSZE DANE O WOJEWÓDZTWIE (cd.)**  
**MAJOR DATA ON THE VOIVODSHIP (cont.)**

| Lp.  | WYSZCZEGÓLNIENIE   | 2000   | 2005     | 2006     | 2007     | 2008     |
|--|--|--------|----------|----------|----------|----------|
| <b>ROLNICTWO<sup>a</sup> I<br/>AGRICULTURE<sup>a</sup></b>                                     |  |        |          |          |          |          |
| 1  | Skup produktów rolnych na 1 ha użytków rolnych <sup>b</sup> :<br>ziarno zbóż podstawowych (łącznie z mieszankami zbożowymi)<br>w kg..... | 291    | 180      | 147      | 110      | 111      |
| 2  | ziemniaki w kg.....  | 35     | 30       | 29       | 26       | 30       |
| 3  | buraki cukrowe w kg.....   | 408    | 425      | 478      | 430      | 289      |
| 4  | żywiec rzeżny w przeliczeniu na mięso (łącznie z tłuszczami) <sup>c</sup> w kg   | 92     | 166      | 182      | 168      | 167      |
| 5  | mleko krowie w l.....  | 518    | 815      | 800      | 775      | 824      |
| Zużycie nawozów w przeliczeniu na czysty składnik na 1 ha użytków rolnych <sup>d,e</sup> w kg: |  |        |          |          |          |          |
| 6  | mineralnych lub chemicznych (łącznie z wieloskładnikowymi).....  | 76,1   | 78,7     | 108,4    | 110,6    | 115,5    |
| 7  | wapniowych.....  | 54,1   | 54,6     | 47,6     | 26,0     | 23,3     |
| 8  | Ciągniki rolnicze (stan w czerwcu; w 2000 r. — stan w dniu 31 XII) na 100 ha użytków rolnych <sup>f,g</sup> w szt.                       | 7,6    | 9,7      | .        | 10,5     | 10,3     |
| 9  | Powierzchnia gruntów leśnych (stan w dniu 31 XII) w tys. ha  | 788,9  | 798,5    | 803,8    | 805,6    | 808,9    |
| Powierzchnia lasów (stan w dniu 31 XII):   |  |        |          |          |          |          |
| 10   | w tysiącach hektarów.....  | 778,2  | 787,0    | 792,1    | 793,9    | 797,1    |
| 11   | na 1 mieszkańca w ha.....  | 0,152  | 0,153    | 0,153    | 0,153    | 0,153    |
| 12   | Lesistość (stan w dniu 31 XII) w %.....  | 21,9   | 22,1     | 22,3     | 22,3     | 22,4     |
| 13   | Pozyskanie drewna (grubizny) na 100 ha powierzchni lasów w m <sup>3</sup> .....  | 198,7  | 228,1    | 226,3    | 231,7    | 229,4    |
| <b>PRZE<br/>INDU</b>   |  |        |          |          |          |          |
| Produkcja sprzedana przemysłu:   |  |        |          |          |          |          |
| 14   | w milionach złotych (ceny bieżące).....  | .      | 134376,6 | 158084,5 | 170849,6 | 184379,9 |
| 15   | rok poprzedni = 100 (ceny stałe <sup>f</sup> ).....  | .      | .        | 115,1    | 108,0    | 106,6    |
| 16   | 2005 = 100 (ceny stałe <sup>f</sup> ).....   | .      | 100,0    | 115,1    | 124,3    | 132,5    |
| 17   | na 1 zatrudnionego w zł (ceny bieżące).....  | .      | 401263   | 456779   | 470888   | 488261   |
| 18   | na 1 mieszkańca w zł (ceny bieżące).....   | .      | 26091    | 30609    | 32992    | 35492    |
| <b>BUDO<br/>CONST</b>  |  |        |          |          |          |          |
| Sprzedaż produkcji budowlano-montażowej <sup>g</sup> (ceny bieżące):                           |  |        |          |          |          |          |
| 19   | w milionach złotych.....   | .      | 17193,8  | 22976,5  | 25688,5  | 30206,2  |
| 20   | w tym sektor prywatny w %.....   | .      | 97,7     | 97,9     | 98,2     | 98,0     |
| 21   | na 1 mieszkańca w zł.....  | .      | 3338     | 4449     | 4961     | 5814     |
| <b>TRANSPORT I ŁĄCZNOŚĆ<br/>TRANSPORT AND COMMUNI</b>  |  |        |          |          |          |          |
| Linie kolejowe eksploatowane normalnotorowe <sup>h</sup> :                                     |  |        |          |          |          |          |
| 22   | w kilometrach.....   | 1782   | 1710     | 1707     | 1708     | 1746     |
| 23   | na 100 km <sup>2</sup> powierzchni ogólnej w km.....   | 5,0    | 4,8      | 4,8      | 4,8      | 4,9      |
| Drogi publiczne o twardej nawierzchni (miejskie i zamiejskie):                                 |  |        |          |          |          |          |
| 24   | w kilometrach.....   | 28545  | 29567    | 30032    | 30567    | 31012    |
| 25   | na 100 km <sup>2</sup> powierzchni ogólnej w km.....   | 80,2   | 83,1     | 84,5     | 86,0     | 87,2     |
| Samochody osobowe zarejestrowane <sup>i</sup> :  |  |        |          |          |          |          |
| 26   | w tysiącach sztuk.....   | 1472,6 | 1904,0   | 2078,4   | 2284,8   | 2518,9   |
| 27   | na 1000 ludności.....  | 288    | 369      | 402      | 440      | 484      |

<sup>a</sup> Dane według siedziby użytkownika gospodarstwa. <sup>b</sup> Od 2010 r. bez gruntów posiadaczy użytków rolnych nieprowadzących działalności rolniczej oraz gruntów przedniej edycji Rocznika. <sup>c</sup> Dotyczy mięsa: woloowego, cielęcego, wieprzowego, baraniego, końskiego i drobiowego; w wadze poubojowej ciepłej. <sup>d</sup> W roku gospodarczym. <sup>e</sup> ceny stałe 2010 r. (średnie ceny bieżące 2010 r.). <sup>f</sup> Zrealizowanej przez podmioty budowlane — według miejsca wykonywania robót. <sup>g</sup> Dane dotyczą sieci kolejowej pozwolenia czasowe wydane w końcu roku.

<sup>a</sup> Data are presented according to the official residence of the land user. <sup>b</sup> Since 2010 excluding land of owners of agricultural land who do not conduct agricultural published in previous edition of the Yearbook. <sup>c</sup> Concerns meat: beef, veal, pork, mutton, horseflesh and poultry; in post-slaughter warm weight. <sup>d</sup> In farming year. <sup>e</sup> In constant prices (2010 average current prices). <sup>f</sup> Realized by construction units — by place of performing works. <sup>g</sup> Data concern rail network of Polskie Koleje the end of the year.

| 2009   | 2010     | 2011     | 2012     | SPECIFICATION  | No. |
|--|----------|----------|----------|--|-----|
| LEŚNICTWO (dok.)<br>AND FORESTRY (cont.)       |          |          |          |  |     |
|  |          |          |          | Procurement of agricultural products per 1 ha of agricultural land <sup>b</sup> :                                |     |
| 182  | 238      | 228      | 256      | basic cereal grains (including cereal mixed) in kg   | 1   |
| 27   | 28       | 30       | 21       | potatoes in kg   | 2   |
| 316  | 258      | 253      | 288      | sugar beets in kg  | 3   |
| 171  | 226      | 226      | 257      | animals for slaughter in terms of meat (including fats) <sup>c</sup> in kg                                       | 4   |
| 827  | 914      | 903      | 992      | cows' milk in l  | 5   |
|  |          |          |          | Consumption of fertilizers in terms of pure ingredient per 1 ha of agricultural land <sup>b</sup> in kg:         |     |
| 92,3   | 100,8    | 100,9    | 106,9    | mineral or chemical (including mixed fertilizers)  | 6   |
| 16,0   | 23,7     | 24,1     | 15,3     | lime   | 7   |
| 10,1   | 11,0     | .        | .        | Agricultural tractors (as of June; in 2000 — as of 31 XII) per 100 ha of agricultural land <sup>b</sup> in units | 8   |
| 814,0  | 820,7    | 822,3    | 826,9    | Forest land (as of 31 XII) in thous. ha  | 9   |
|  |          |          |          | Forest areas (as of 31 XII):   |     |
| 802,1  | 808,8    | 810,2    | 815,0    | in thousand hectares   | 10  |
| 0,154  | 0,154    | 0,153    | 0,154    | per capita in ha   | 11  |
| 22,6   | 22,7     | 22,8     | 22,9     | Forest cover (as of 31 XII) in %   | 12  |
| 226,8  | 230,9    | 254,1    | 259,0    | Removals (timber) per 100 ha of forest area in m <sup>3</sup>  | 13  |
| MYSŁ<br>STRY                                   |          |          |          |  |     |
|  |          |          |          | Sold production of industry:   |     |
| 181570,0                                       | 199318,9 | 229106,8 | 241044,8 | in million zlotys (current prices)   | 14  |
| 100,2  | 106,2    | 103,3    | 100,2    | previous year = 100 (constant prices <sup>f</sup> )  | 15  |
| 132,8  | 141,0    | 145,7    | 146,0    | 2005 = 100 (constant prices <sup>f</sup> )   | 16  |
| 501317   | 557088   | 633930   | 669790   | per employee in zł (current prices)  | 17  |
| 34825  | 37918    | 43439    | 45538    | per capita in zł (current prices)  | 18  |
| WNICTWO<br>RUCTION                             |          |          |          |  |     |
|  |          |          |          | Sales of construction and assembly production <sup>g</sup> (current prices):                                     |     |
| 36266,2  | 37466,5  | 34636,9  | 37142,9  | in million zlotys  | 19  |
| 98,3   | 99,5     | 99,5     | 99,4     | of which private sector in %   | 20  |
| 6956   | 7128     | 6567     | 7017     | per capita in zł   | 21  |
| — stan w dniu 31 XII<br>CATIONS — as of 31 XII |          |          |          |  |     |
|  |          |          |          | Railway lines operated — standard gauge <sup>h</sup> :   |     |
| 1766   | 1683     | 1709     | 1712     | in kilometres  | 22  |
| 5,0  | 4,7      | 4,8      | 4,8      | per 100 km <sup>2</sup> of total area in km  | 23  |
|  |          |          |          | Hard surface public roads (urban and non-urban):   |     |
| 32973  | 33700    | 34588    | 35023    | in kilometres  | 24  |
| 92,7   | 94,8     | 97,3     | 98,5     | per 100 km <sup>2</sup> of total area in km  | 25  |
|  |          |          |          | Registered passenger cars <sup>i</sup> :   |     |
| 2522,0   | 2619,4   | 2737,9   | 2838,9   | in thousand units  | 26  |
| 483  | 497      | 518      | 535      | per 1000 population  | 27  |

posiadaczy poniżej 1 ha użytków rolnych prowadzących działalność rolniczą o małej skali; dane za lata 2010 i 2011 zmieniono w stosunku do opublikowanych w po-  
z W 2010 r. dane Powszechnego Spisu Rolnego. <sup>f</sup> Jako ceny stałe przyjęto: w latach 2006—2010 — ceny stałe 2005 r. (średnie ceny bieżące 2005 r.), od 2011 r. —  
Polskich Kolei Państwowych (PKP) oraz od 2005 r. również innych podmiotów będących zarządcami infrastruktury kolejowej. <sup>i</sup> Od 2011 r. łącznie z posiadającymi

activities and owners of less than 1 ha of agricultural land who conduct agricultural activities on a small scale; data for 2010 and 2011 was revised in relation to data  
2010 data of the Agricultural Census. <sup>f</sup> As constant prices were adopted: in 2006—2010 — 2005 constant prices (2005 average current prices), since 2011 — 2010  
Państwowe (PKP) as well as since 2005 of other entities which are administrators of railway infrastructure. <sup>i</sup> Since 2011 including having temporary permission given at

**I. WAŻNIEJSZE DANE O WOJEWÓDZTWIE (cd.)**  
**MAJOR DATA ON THE VOIVODSHIP (cont.)**

| Lp.   | WYSZCZEGÓLNIENIE                                     | 2000                | 2005     | 2006     | 2007     | 2008     |
|---|--|---------------------|----------|----------|----------|----------|
| <b>TRANSPORT I ŁĄCZNOŚĆ</b><br><b>TRANSPORT AND COMMUNI</b> |  |                     |          |          |          |          |
| 1   | Placówki dla usług pocztowych <sup>a</sup> :         |                     |          |          |          |          |
|   | w liczbach bezwzględnych.....                        | 886                 | 865      | 871      | 883      | 874      |
| 2   | na 100 tys. ludności.....                            | 17,3                | 16,8     | 16,8     | 17,0     | 16,8     |
| 3   | Telefoniczne łącza główne <sup>b</sup> :             |                     |          |          |          |          |
|   | w tysiącach.....                                     | 1762,0              | 1878,3   | 1834,1   | 1737,3   | 1644,6   |
| 4   | na 1000 ludności.....                                | 344,5               | 364,2    | 354,6    | 334,8    | 316,0    |
| HAN<br>TRA  |  |                     |          |          |          |          |
| 5   | Sprzedż detaliczna towarów (ceny bieżące):           |                     |          |          |          |          |
|   | w milionach złotych.....                             | 94589,7             | 123774,3 | 140959,2 | 156419,3 | 175421,5 |
| 6   | na 1 mieszkańca w zł.....                            | 18506               | 24033    | 27293    | 30206    | 33767    |
| 7   | Sklepy (stan w dniu 31 XII) w tys. ....              | 60,7 <sup>c</sup>   | 54,3     | 50,3     | 48,0     | 49,9     |
| 8   | Liczba ludności (stan w dniu 31 XII) na 1 sklep..... | 84 <sup>c</sup>     | 95       | 103      | 108      | 104      |
| FINANSE<br>PUBLIC   |  |                     |          |          |          |          |
| <b>Budżety gmin<sup>e</sup></b>                             |  |                     |          |          |          |          |
| Dochody:  |  |                     |          |          |          |          |
| 9   | w milionach złotych.....                             | 8353,4 <sup>f</sup> | 5394,2   | 6429,7   | 7075,6   | 7726,9   |
| 10  | na 1 mieszkańca w zł.....                            | 1807 <sup>f</sup>   | 1817     | 2158     | 2366     | 2572     |
| Wydatki:  |  |                     |          |          |          |          |
| 11  | w milionach złotych.....                             | 8945,6 <sup>f</sup> | 5515,3   | 6491,3   | 6992,2   | 8051,2   |
| 12  | na 1 mieszkańca w zł.....                            | 1936 <sup>f</sup>   | 1857     | 2179     | 2338     | 2680     |
| <b>Budżety miast na prawach powiatu</b>                     |  |                     |          |          |          |          |
| Dochody:  |  |                     |          |          |          |          |
| 13  | w milionach złotych.....                             | 948,1 <sup>f</sup>  | 8722,4   | 10081,4  | 11421,6  | 12046,9  |
| 14  | na 1 mieszkańca w zł.....                            | 1937 <sup>f</sup>   | 4000     | 4614     | 5220     | 5500     |
| Wydatki:  |  |                     |          |          |          |          |
| 15  | w milionach złotych.....                             | 1029,3 <sup>f</sup> | 8871,4   | 9627,6   | 10735,4  | 12359,7  |
| 16  | na 1 mieszkańca w zł.....                            | 2103 <sup>f</sup>   | 4068     | 4406     | 4906     | 5643     |
| <b>Budżety powiatów</b>                                     |  |                     |          |          |          |          |
| Dochody:  |  |                     |          |          |          |          |
| 17  | w milionach złotych.....                             | 1913,1 <sup>f</sup> | 1584,1   | 1781,9   | 1963,3   | 2210,1   |
| 18  | na 1 mieszkańca w zł.....                            | 414 <sup>f</sup>    | 533      | 598      | 657      | 736      |
| Wydatki:  |  |                     |          |          |          |          |
| 19  | w milionach złotych.....                             | 1944,8 <sup>f</sup> | 1580,9   | 1832,3   | 1945,1   | 2219,2   |
| 20  | na 1 mieszkańca w zł.....                            | 421 <sup>f</sup>    | 532      | 615      | 650      | 739      |
| <b>Budżet województwa</b>                                   |  |                     |          |          |          |          |
| Dochody:  |  |                     |          |          |          |          |
| 21  | w milionach złotych.....                             | 397,0               | 1592,1   | 2121,3   | 2482,6   | 2560,2   |
| 22  | na 1 mieszkańca w zł.....                            | 78                  | 309      | 411      | 479      | 493      |
| Wydatki:  |  |                     |          |          |          |          |
| 23  | w milionach złotych.....                             | 406,6               | 1697,3   | 2361,8   | 2728,3   | 3079,2   |
| 24  | na 1 mieszkańca w zł.....                            | 80                  | 330      | 457      | 527      | 593      |

<sup>a</sup> Dane dotyczą poczty publicznej; w 2000 r. placówki pocztowe i placówki usług telekomunikacyjnych. <sup>b</sup> Dane dotyczą operatorów telekomunikacyjnych sieci publicznej opracowaną na bazie wyników Narodowego Spisu Powszechnego Ludności i Mieszkań 2002 według podziału administracyjnego obowiązującego w 2000 r. <sup>c</sup> Bez docho

<sup>a</sup> Data concern public post; in 2000 post offices and telecommunication service offices. <sup>b</sup> Data concern operators of the public telecommunication network. <sup>c</sup> Data are calculated on the basis of the Population and Housing Census 2002 by the administrative division valid in 2000. <sup>e</sup> Excluding revenue and expenditure of gminas which

| 2009  | 2010     | 2011     | 2012     | SPECIFICATION                         | No. |
|---|----------|----------|----------|---------------------------------------|-----|
| — stan w dniu 31 XII (dok.)                 |          |          |          |                                       |     |
| CATIONS — as of 31 XII (cont.)              |          |          |          |                                       |     |
| 886   | 893      | 926      | 942      | Postal service offices <sup>d</sup> : | 1   |
| 17,0  | 17,0     | 17,5     | 17,8     | in absolute numbers                   | 2   |
|   |          |          |          | per 100 thous. population             |     |
| 1521,5                                      | 1652,0   | 1295,9   | 1214,8   | Fixed main line <sup>b</sup> :        | 3   |
| 291,3                                       | 313,7    | 245,2    | 229,1    | in thousands                          | 4   |
|   |          |          |          | per 1000 population                   |     |
| DEL   |          |          |          |                                       |     |
| DE  |          |          |          |                                       |     |
| 183052,7                                    | 185504,2 | 200046,0 | 214796,4 | Retail sales (current prices):        | 5   |
| 35109                                       | 35290    | 37929    | 40580    | in million zlotys                     | 6   |
| 48,4  | 49,3     | 46,1     | 47,3     | per capita in zł                      | 7   |
| 108   | 107      | 115      | 112      | Shops (as of 31 XII) in thous.        | 8   |
|   |          |          |          | Population (as of 31 XII) per shop    |     |
| PUBLICZNE <sup>d</sup>                      |          |          |          |                                       |     |
| FINANCE <sup>d</sup>                        |          |          |          |                                       |     |
| 7989,7                                      | 8719,0   | 9247,8   | 9652,7   | <b>Budgets of gminas<sup>e</sup></b>  | 9   |
| 2645  | 2828     | 2987     | 3106     | Revenue:                              | 10  |
|   |          |          |          | in million zlotys                     |     |
|   |          |          |          | per capita in zł                      |     |
| 8743,1                                      | 9321,0   | 9568,9   | 9564,8   | Expenditure:                          | 11  |
| 2894  | 3023     | 3091     | 3078     | in million zlotys                     | 12  |
|   |          |          |          | per capita in zł                      |     |
| <b>Budgets of cities with powiat status</b> |          |          |          |                                       |     |
| 11936,0                                     | 12405,7  | 13302,9  | 14224,2  | Revenue:                              | 13  |
| 5442  | 5707     | 6106     | 6509     | in million zlotys                     | 14  |
|   |          |          |          | per capita in zł                      |     |
| 13389,8                                     | 14346,8  | 14404,1  | 14948,3  | Expenditure:                          | 15  |
| 6105  | 6600     | 6611     | 6840     | in million zlotys                     | 16  |
|   |          |          |          | per capita in zł                      |     |
| <b>Budgets of powiats</b>                   |          |          |          |                                       |     |
| 2331,5                                      | 2648,3   | 2711,8   | 2670,3   | Revenue:                              | 17  |
| 772   | 859      | 876      | 859      | in million zlotys                     | 18  |
|   |          |          |          | per capita in zł                      |     |
| 2490,5                                      | 2783,1   | 2765,0   | 2693,4   | Expenditure:                          | 19  |
| 824   | 903      | 893      | 867      | in million zlotys                     | 20  |
|   |          |          |          | per capita in zł                      |     |
| <b>Budget of voivodship</b>                 |          |          |          |                                       |     |
| 2950,9                                      | 2452,9   | 2457,7   | 2489,3   | Revenue:                              | 21  |
| 566   | 467      | 466      | 470      | in million zlotys                     | 22  |
|   |          |          |          | per capita in zł                      |     |
| 3244,3                                      | 2508,6   | 2595,4   | 2462,9   | Expenditure:                          | 23  |
| 622   | 477      | 492      | 465      | in million zlotys                     | 24  |
|   |          |          |          | per capita in zł                      |     |

nej. c Dane nieporównywalne w związku ze zmianą w 2004 r. metody badania sklepów. d Do przeliczeń danych na 1 mieszkańca za 2000 r. przyjęto liczbę ludności dów i wydatków gmin mających również status miasta na prawach powiatu. f Dane nieporównywalne w związku ze zmianą w 2002 r. ustroju m.st. Warszawy. not comparable due to change in 2004 the method of shop survey. d For calculations of data per capita for 2000, it was assumed to use the number of population are also cities with powiat status. f Data are not comparable due to change in 2002 system of Capital City Warszawa.

**I. WAŻNIEJSZE DANE O WOJEWÓDZTWIE (dok.)**  
**MAJOR DATA ON THE VOIVODSHIP (cont.)**

| Lp.                                     | WYSZCZEGÓLNIENIE   | 2000     | 2005     | 2006     | 2007     | 2008     |
|---|--|----------|----------|----------|----------|----------|
| <b>INWESTYCJE.</b>                      |  |          |          |          |          |          |
| <b>INVESTMENTS.</b>                     |  |          |          |          |          |          |
| 1                                       | Nakłady inwestycyjne (ceny bieżące):   |          |          |          |          |          |
|   | w milionach złotych.....   | 41930,0  | 29018,7  | 33284,3  | 41545,4  | 47314,5  |
| 2                                       | na 1 mieszkańca w zł.....  | 8203     | 5634     | 6445     | 8023     | 9108     |
| 3                                       | Wartość brutto środków trwałych (stan w dniu 31 XII; bieżące ceny ewidencyjne):                |          |          |          |          |          |
|   | w milionach złotych.....   | 298304,6 | 396704,4 | 407013,2 | 440015,3 | 477820,5 |
| 4                                       | na 1 mieszkańca w zł.....  | 58319    | 76915    | 78700    | 84806    | 91809    |
| <b>PODMIOTY GOSPODARKI NARODOWEJ W</b>  |  |          |          |          |          |          |
| <b>ENTITIES OF THE NATIONAL ECONOMY</b> |  |          |          |          |          |          |
| 5                                       | Ogółem: w tysiącach.....   | 520,4    | 601,7    | 609,6    | 627,3    | 649,4    |
| 6                                       | na 10 tys. ludności.....   | 1017     | 1167     | 1179     | 1209     | 1248     |
| 7                                       | Osoby prawne i jednostki organizacyjne niemające osobowości prawnej:                           |          |          |          |          |          |
|   | w tysiącach.....   | 128,4    | 159,2    | 166,4    | 173,6    | 178,3    |
| 8                                       | 2000 = 100.....  | 100,0    | 124,0    | 129,6    | 135,2    | 138,8    |
|   | w tym:   |          |          |          |          |          |
| 9                                       | przedsiębiorstwa państwowe.....  | 0,4      | 0,2      | 0,2      | 0,1      | 0,1      |
| 10                                      | spółdzielnie.....  | 3,3      | 3,3      | 3,3      | 3,3      | 3,2      |
| 11                                      | spółki handlowe.....   | 44,4     | 63,6     | 68,4     | 73,8     | 77,7     |
| 12                                      | w tym z udziałem kapitału zagranicznego.....   | 15,0     | 19,1     | 20,6     | 22,4     | 23,5     |
| 13                                      | spółki cywilne.....  | 54,0     | 51,8     | 52,2     | 52,8     | 52,5     |
| 14                                      | Osoby fizyczne prowadzące działalność gospodarczą:   |          |          |          |          |          |
|   | w tysiącach.....   | 392,0    | 442,5    | 443,2    | 453,7    | 471,1    |
| 15                                      | 2000 = 100.....  | 100,0    | 112,9    | 113,1    | 115,7    | 120,2    |
| 16                                      | na 10 tys. ludności.....   | 766      | 858      | 857      | 874      | 905      |
| <b>RACHUNKI</b>                         |  |          |          |          |          |          |
| <b>REGIONAL</b>                         |  |          |          |          |          |          |
| 17                                      | Produkt krajowy brutto (ceny bieżące):   |          |          |          |          |          |
|   | w milionach złotych.....   | 152079   | 209167   | 229223   | 255560   | 275345   |
| 18                                      | na 1 mieszkańca w zł.....  | 29753    | 40613    | 44383    | 49350    | 53002    |
| 19                                      | Produkt krajowy brutto (ceny stałe) — rok poprzedni = 100.....                                 | .        | 106,4    | 108,9    | 108,3    | 105,2    |
| 20                                      | Wartość dodana brutto (ceny bieżące):  |          |          |          |          |          |
|   | w milionach złotych.....   | 135294   | 184285   | 201360   | 223571   | 241031   |
| 21                                      | na 1 mieszkańca w zł.....  | 26469    | 35782    | 38988    | 43173    | 46397    |
| 22                                      | Nominalne dochody do dyspozycji brutto w sektorze gospodarstw domowych:                        |          |          |          |          |          |
|   | w milionach złotych.....   | 91046    | 111037   | 118159   | 126790   | 137854   |
| 23                                      | na 1 mieszkańca w zł.....  | 17813    | 21560    | 22879    | 24484    | 26536    |
| 24                                      | Realne dochody do dyspozycji brutto w sektorze gospodarstw domowych — rok poprzedni = 100..... | .        | 101,0    | 105,2    | 105,0    | 104,6    |

*a* Dane za 2000 r. nieporównywalne w związku z nowelizacją w 2002 r. ustawy o rachunkowości. *b* Bez osób prowadzących gospodarstwa indywidualne w rolnictwie. *d* Do przeliczeń przyjęto liczbę ludności opracowaną na bazie wyników Narodowego Spisu Powszechnego Ludności i Mieszkań 2011.

*a* Data for 2000 are not comparable due to amendments in 2002 of the Act of Accounting. *b* Excluding persons tending private farms in agricultural. *c* Data for 2009 *d* For calculations, it was assumed to use the number of population calculated on the basis of the results of the Population and Housing Census 2011.

| 2009  | 2010     | 2011     | 2012     | SPECIFICATION  | No. |
|---|----------|----------|----------|--|-----|
| <b>ŚRODKI TRWAŁE<sup>a</sup></b>                        |          |          |          |  |     |
| <b>FIXED ASSETS<sup>a</sup></b>                         |          |          |          |  |     |
| 45479,9   | 43333,3  | 45781,4  | 46481,7  | <i>Investment outlays (current prices):</i>  |     |
| 8723  | 8244     | 8680     | 8781     | <i>in million zlotys</i>   | 1   |
|   |          |          |          | <i>per capita in zł</i>  | 2   |
| 513452,2  | 550436,3 | 586354,8 | 609035,0 | <i>Gross value of fixed assets (as of 31 XII; current book-keeping prices):</i>    |     |
| 98322   | 104505   | 110934   | 114874   | <i>in million zlotys</i>   | 3   |
|   |          |          |          | <i>per capita in zł</i>  | 4   |
| <b>REJESTRZE REGON<sup>b</sup> — stan w dniu 31 XII</b> |          |          |          |  |     |
| <b>IN THE REGON REGISTER<sup>b</sup> — as of 31 XII</b> |          |          |          |  |     |
| 646,7   | 681,0    | 675,1    | 699,2    | <i>Total: in thousands</i>   | 5   |
| 1238  | 1293     | 1277     | 1318,8   | <i>per 10 thous. population</i>  | 6   |
| 184,2   | 194,1    | 203,0    | 216,8    | <i>Legal persons and organizational entities without legal personality:</i>        |     |
| 143,4   | 151,1    | 158,1    | 168,9    | <i>in thousands</i>  | 7   |
|   |          |          |          | <i>2000 = 100</i>  | 8   |
|   |          |          |          | <i>of which:</i>   |     |
| 0,1   | 0,1      | 0,1      | 0,1      | <i>state owned enterprises</i>   | 9   |
| 3,2   | 3,2      | 3,1      | 3,1      | <i>cooperatives</i>  | 10  |
| 82,7  | 89,3     | 95,9     | 104,8    | <i>commercial companies</i>  | 11  |
| 24,3  | 25,6     | 26,9     | 28,8     | <i>of which with foreign capital participation</i>                                 | 12  |
| 52,2  | 53,5     | 54,5     | 55,4     | <i>civil law partnerships</i>  | 13  |
| 462,5   | 487,0    | 472,1    | 482,4    | <i>Natural persons conducting economic activity:</i>                               |     |
| 118,0   | 124,2    | 120,4    | 123,0    | <i>in thousands</i>  | 14  |
| 886   | 925      | 893      | 910      | <i>2000 = 100</i>  | 15  |
|   |          |          |          | <i>per 10 thous. population</i>  | 16  |
| <b>REGIONALNE<sup>c</sup></b>                           |          |          |          |  |     |
| <b>ACCOUNTS<sup>c</sup></b>                             |          |          |          |  |     |
| 293917  | 315792   | 341720   | .        | <i>Gross domestic product (current prices):</i>                                    |     |
| 56119 <sup>d</sup>                                      | 60075    | 64790    | .        | <i>in million zlotys</i>   | 17  |
| 103,2   | 105,2    | 104,6    | .        | <i>per capita in zł</i>  | 18  |
|   |          |          |          | <i>Gross domestic product (constant prices) — previous year = 100</i>              | 19  |
| 261197  | 278133   | 300184   | .        | <i>Gross value added (current prices):</i>   |     |
| 49872 <sup>d</sup>                                      | 52911    | 56915    | .        | <i>in million zlotys</i>   | 20  |
|   |          |          |          | <i>per capita in zł</i>  | 21  |
| 151781  | 160340   | 172110   | .        | <i>Gross nominal disposable income in the households sector:</i>                   |     |
| 28980 <sup>d</sup>                                      | 30503    | 32632    | .        | <i>in million zlotys</i>   | 22  |
|   |          |          |          | <i>per capita in zł</i>  | 23  |
| 106,5   | 103,1    | 103,5    | .        | <i>Gross real disposable income in the households sector — previous year = 100</i> | 24  |

<sup>c</sup> Dane za lata 2009 i 2010 zmieniono w stosunku do opublikowanych w poprzedniej edycji Rocznika; patrz uwagi ogólne do rozdziału „Rachunki regionalne”, ust. 6 na str. 467. and 2010 were changed in relation to data published in the previous edition of the Yearbook; see general notes to the chapter “Regional accounts”, item 6 on page 467.

**II. WYBRANE DANE O PODREGIONACH (NTS 3) I POWIATACH (NTS 4)**  
**SELECTED DATA BY SUBREGIONS (NTS 3) AND POWIATS (NTS 4)**

| Lp.<br>No. | WYSZCZEGÓLNIENIE<br>SPECIFICATION   | Powierzchnia <sup>ab</sup><br>Total area <sup>ab</sup> |                     | Ludność <sup>a</sup><br>Population <sup>a</sup> |                     |   |   |            | Przyrost naturalny<br>na 1000 ludności<br>Natural increase<br>per 1000 population |             |   |              |
|------------|---|--|---------------------|---|---------------------|---|---|------------|---|-------------|---|--------------|
|            |   | w km <sup>2</sup><br>in km <sup>2</sup>                | w odsetkach<br>in % | w tys.<br>in thous.                             | w odsetkach<br>in % | wzrost lub<br>spadek w<br>stosunku<br>do 2011 r.<br>w %<br>increase<br>or decrease<br>in relation to<br>2011 in % | na 1 km <sup>2</sup><br>per 1 km <sup>2</sup> |            |   |             | w miastach<br>w % ogółu ludności<br>in urban areas<br>in % of total<br>population |              |
|            |   | 2012   |                     |   |                     |   | 2005  | 2012       | 2005  | 2012        | 2005  | 2012         |
| 1          | <b>WOJEWÓDZTWO .....</b><br><b>VOIVODSHIP</b>                                 | <b>35558</b>   | <b>100,0</b>        | <b>5301,8</b>                                   | <b>100,0</b>        | <b>0,3</b>  | <b>145</b>                                    | <b>149</b> | <b>64,7</b>   | <b>64,2</b> | <b>-0,34</b>  | <b>0,53</b>  |
| 2          | <b>Podregion (Subregion)</b><br><b>ciechanowsko-</b><br><b>-płocki .....</b>  | <b>7780</b>  | <b>21,9</b>         | <b>629,7</b>                                    | <b>11,9</b>         | <b>-0,2</b>   | <b>81</b>                                     | <b>81</b>  | <b>46,5</b>   | <b>45,9</b> | <b>-0,42</b>  | <b>-0,65</b> |
|            | Powiaty: Powiats:   |  |                     |   |                     |   |   |            |   |             |   |              |
| 3          | ciechanowski .....  | 1060   | 3,0                 | 91,2  | 1,7                 | -0,2  | 86  | 86         | 53,8  | 52,7        | -0,69   | 0,44         |
| 4          | gostyniński .....   | 615  | 1,7                 | 46,6  | 0,9                 | -0,4  | 77  | 76         | 40,6  | 41,2        | -0,78   | -2,40        |
| 5          | mławski .....   | 1182   | 3,3                 | 74,4  | 1,4                 | -0,4  | 62  | 63         | 40,5  | 41,6        | -0,73   | -1,39        |
| 6          | płocki .....  | 1796   | 5,1                 | 110,9   | 2,1                 | 0,4   | 59  | 62         | 9,3   | 8,9         | -0,43   | -0,32        |
| 7          | płoński .....   | 1380   | 3,9                 | 89,0  | 1,7                 | -0,2  | 63  | 65         | 30,9  | 30,7        | -1,78   | -1,99        |
| 8          | sierpecki .....   | 852  | 2,4                 | 53,5  | 1,0                 | -0,5  | 63  | 63         | 34,8  | 34,8        | -0,55   | -0,45        |
| 9          | żuromiński .....  | 807  | 2,3                 | 40,3  | 0,8                 | -0,3  | 50  | 50         | 26,2  | 27,2        | -0,66   | -0,45        |
|            | Miasto na prawach powiatu:<br>City with powiat status:                        |  |                     |   |                     |   |   |            |   |             |   |              |
| 10         | Płock .....   | 88   | 0,2                 | 123,6   | 2,3                 | -0,6  | 1447  | 1404       | 100,0   | 100,0       | 1,16  | 0,16         |
| 11         | <b>Podregion (Subregion)</b><br><b>ostrołęcko-</b><br><b>-siedlecki .....</b> | <b>12090</b>   | <b>34,0</b>         | <b>756,7</b>                                    | <b>14,3</b>         | <b>-0,2</b>   | <b>62</b>                                     | <b>63</b>  | <b>38,0</b>   | <b>37,9</b> | <b>0,49</b>   | <b>0,37</b>  |
|            | Powiaty: Powiats:   |  |                     |   |                     |   |   |            |   |             |   |              |
| 12         | łosicki .....   | 772  | 2,2                 | 32,3  | 0,6                 | -0,8  | 43  | 42         | 22,1  | 22,0        | -0,93   | -2,87        |
| 13         | makowski .....  | 1065   | 3,0                 | 46,8  | 0,9                 | -0,4  | 44  | 44         | 26,9  | 27,7        | 0,70  | -0,60        |
| 14         | ostrołęcki .....  | 2097   | 5,9                 | 87,8  | 1,7                 | 0,2   | 40  | 42         | 3,6   | 3,6         | 2,46  | 1,17         |
| 15         | ostrowski .....   | 1218   | 3,4                 | 75,0  | 1,4                 | -0,5  | 62  | 62         | 32,5  | 33,1        | -0,45   | -1,00        |
| 16         | przasnyski .....  | 1219   | 3,4                 | 53,8  | 1,0                 | -0,4  | 44  | 44         | 37,4  | 37,9        | 0,84  | -0,20        |
| 17         | pultuski .....  | 827  | 2,3                 | 51,4  | 1,0                 | 0,1   | 62  | 62         | 37,7  | 37,3        | -0,88   | 1,05         |
| 18         | siedlecki .....   | 1603   | 4,5                 | 81,9  | 1,5                 | 0,1   | 50  | 51         | 2,3   | 2,2         | -1,00   | 0,65         |
| 19         | sokolowski .....  | 1131   | 3,2                 | 56,3  | 1,1                 | -0,6  | 50  | 50         | 36,0  | 37,2        | -3,19   | -3,21        |
| 20         | węgrowski .....   | 1221   | 3,4                 | 67,8  | 1,3                 | -0,3  | 56  | 56         | 28,0  | 28,8        | -1,41   | -1,09        |
| 21         | wyszkowski .....  | 876  | 2,5                 | 73,8  | 1,4                 | 0,1   | 82  | 84         | 37,7  | 37,0        | 2,07  | 2,03         |
|            | Miasta na prawach powiatu:<br>Cities with powiat status:                      |  |                     |   |                     |   |   |            |   |             |   |              |
| 22         | Ostrołęka .....   | 29   | 0,1                 | 53,3  | 1,0                 | -0,3  | 1856  | 1861       | 100,0   | 100,0       | 2,85  | 3,35         |
| 23         | Siedlce .....   | 32   | 0,1                 | 76,4  | 1,4                 | -0,1  | 2418  | 2398       | 100,0   | 100,0       | 3,28  | 2,65         |

a Stan w dniu 31 XII. b Według ewidencji geodezyjnej.  
a As of 31 XII. b According to geodetic register.

| Saldo migracji wewnętrznych i zagranicznych na pobyt stały<br><i>Net internal and international migration for permanent residence</i> |       |  |       | Zgony niemowląt na 1000 urodzeń żywych<br><i>Infant deaths per 1000 live births</i> |      | Ludność w wieku <i>Population at age</i>              |      |   |                                       |   |      | Lp.<br>No. |
|---|-------|--|-------|---|------|---|------|---|---------------------------------------|---|------|------------|
|   |       |  |       |   |      | poniżej 25 lat<br><i>below 25 years</i>               |      |   | 65 lat i więcej<br><i>65 and more</i> |   |      |            |
| w liczbach bezwzględnych<br><i>in absolute numbers</i>  |       | na 1000 ludności<br><i>per 1000 population</i> |       |   |      | w % ogółu ludności<br><i>in % of total population</i> |      | wzrost lub spadek w stosunku do 2011 r. w %<br><i>increase or decrease in relation to 2011 in %</i> |                                       | w % ogółu ludności<br><i>in % of total population</i> |      |            |
| 2005  | 2012  | 2005   | 2012  | 2005  | 2012 | 2005  | 2012 |   | 2005                                  | 2012  |      |            |
| 15085   | 13287 | 2,94   | 2,51  | 6,02  | 4,33 | 30,8  | 27,4 | -1,0  | 14,5                                  | 15,0  | 2,6  | 1          |
| -1278   | -1069 | -2,03  | -1,70 | 8,46  | 4,41 | 33,9  | 29,2 | -1,7  | 13,2                                  | 13,9  | 2,6  | 2          |
| -329  | -263  | -3,58  | -2,88 | 12,73   | 4,09 | 34,8  | 29,3 | -2,0  | 12,5                                  | 13,0  | 2,1  | 3          |
| -115  | -92   | -2,43  | -1,97 | 4,46  | 2,53 | 33,1  | 28,1 | -2,1  | 13,6                                  | 14,9  | 3,0  | 4          |
| -152  | -146  | -2,05  | -1,96 | 8,66  | 7,12 | 35,6  | 30,5 | -2,3  | 14,0                                  | 14,0  | 2,3  | 5          |
| 488   | 389   | 4,58   | 3,52  | 7,94  | 5,29 | 35,1  | 30,9 | -0,9  | 13,5                                  | 13,4  | 2,3  | 6          |
| -205  | -22   | -2,32  | -0,25 | 9,11  | 4,70 | 34,0  | 29,6 | -1,4  | 13,9                                  | 14,0  | 1,9  | 7          |
| -207  | -236  | -3,79  | -4,40 | 7,66  | 1,67 | 35,6  | 31,0 | -1,8  | 13,8                                  | 13,8  | 0,8  | 8          |
| -201  | -183  | -4,91  | -4,54 | 4,72  | 2,44 | 35,3  | 30,8 | -1,9  | 15,1                                  | 15,0  | 1,2  | 9          |
| -557  | -516  | -4,40  | -4,16 | 8,42  | 4,67 | 30,5  | 25,9 | -1,9  | 11,3                                  | 14,4  | 5,0  | 10         |
| -1962   | -1623 | -2,60  | -2,14 | 6,14  | 6,59 | 35,8  | 30,7 | -1,8  | 13,9                                  | 13,9  | 1,4  | 11         |
| -108  | -176  | -3,25  | -5,43 | 5,73  | 3,10 | 34,9  | 29,9 | -2,7  | 17,2                                  | 16,3  | 0,3  | 12         |
| -223  | -189  | -4,73  | -4,03 | 7,49  | 5,64 | 36,0  | 30,9 | -1,4  | 15,0                                  | 14,3  | 1,2  | 13         |
| 112   | 97    | 1,32   | 1,11  | 10,18   | 7,33 | 38,6  | 34,1 | -1,5  | 14,0                                  | 12,6  | -0,2 | 14         |
| -239  | -265  | -3,15  | -3,52 | 7,57  | 9,35 | 35,2  | 30,2 | -2,4  | 14,9                                  | 15,0  | 1,1  | 15         |
| -301  | -169  | -5,61  | -3,14 | 4,93  | 4,98 | 36,7  | 31,8 | -1,9  | 14,0                                  | 13,4  | 0,4  | 16         |
| -61   | -2    | -1,20  | -0,04 | 8,03  | 8,40 | 35,5  | 30,8 | -1,2  | 13,5                                  | 13,5  | 2,7  | 17         |
| -45   | 69    | -0,56  | 0,84  | 5,96  | 4,21 | 36,6  | 32,4 | -1,2  | 15,3                                  | 14,6  | 0,3  | 18         |
| -240  | -198  | -4,16  | -3,51 | 3,55  | 7,14 | 33,8  | 28,8 | -1,6  | 17,0                                  | 16,6  | 0,4  | 19         |
| -188  | -135  | -2,75  | -1,99 | 2,96  | 8,42 | 35,0  | 30,1 | -2,0  | 15,4                                  | 14,9  | 0,5  | 20         |
| -80   | -70   | -1,12  | -0,95 | 2,50  | 4,64 | 36,9  | 31,9 | -1,3  | 12,2                                  | 12,6  | 1,8  | 21         |
| -420  | -359  | -7,78  | -6,73 | 9,73  | 9,49 | 34,7  | 27,9 | -2,4  | 9,1                                   | 11,3  | 5,1  | 22         |
| -169  | -226  | -2,22  | -2,95 | 4,90  | 6,03 | 34,2  | 28,1 | -2,5  | 10,3                                  | 12,7  | 4,9  | 23         |

**II. WYBRANE DANE O PODREGIONACH (NTS 3) I POWIATACH (NTS 4) (cd.)**  
**SELECTED DATA BY SUBREGIONS (NTS 3) AND POWIATS (NTS 4) (cont.)**

| Lp.<br>No. | WYSZCZEGÓLNIENIE<br>SPECIFICATION                              | Powierzchnia <sup>ab</sup><br>Total area <sup>ab</sup> |                     | Ludność <sup>a</sup><br>Population <sup>a</sup> |                     |   |   |             |   | Przyrost naturalny<br>na 1000 ludności<br>Natural increase<br>per 1000 population |              |              |
|------------|--|--|---------------------|---|---------------------|---|---|-------------|---|---|--------------|--------------|
|            |  | w km <sup>2</sup><br>in km <sup>2</sup>                | w odsetkach<br>in % | w tys.<br>in thous.                             | w odsetkach<br>in % | wzrost lub<br>spadek w<br>stosunku<br>do 2011 r.<br>w %<br>increase<br>or decrease<br>in relation to<br>2011 in % | na 1 km <sup>2</sup><br>per 1 km <sup>2</sup> |             | w miastach<br>w % ogółu ludności<br>in urban areas<br>in % of total<br>population |   |              |              |
|            |  | 2012   |                     |   |                     |   | 2005  | 2012        | 2005  | 2012  | 2005         | 2012         |
| 1          | <b>Podregion (Subregion)<br/>radomski .....</b>                | <b>5763</b>  | <b>16,2</b>         | <b>623,3</b>                                    | <b>11,8</b>         | <b>-0,2</b>   | <b>109</b>                                    | <b>108</b>  | <b>50,4</b>   | <b>49,4</b>   | <b>0,30</b>  | <b>-0,60</b> |
|            | Powiaty: Powiats:  |  |                     |   |                     |   |   |             |   |   |              |              |
| 2          | białobrzeski .....   | 639  | 1,8                 | 33,8  | 0,6                 | -0,2  | 52  | 53          | 24,4  | 24,0  | 1,54         | 0,15         |
| 3          | koziński .....   | 916  | 2,6                 | 62,3  | 1,2                 | -0,3  | 67  | 68          | 30,1  | 29,6  | -1,33        | -1,14        |
| 4          | lipski .....   | 740  | 2,1                 | 35,9  | 0,7                 | -0,9  | 50  | 48          | 15,9  | 16,4  | -4,56        | -3,13        |
| 5          | przysuski .....  | 801  | 2,3                 | 43,3  | 0,8                 | -0,5  | 55  | 54          | 14,3  | 14,4  | -1,44        | -2,91        |
| 6          | radomski .....   | 1530   | 4,3                 | 150,7   | 2,8                 | 0,4   | 95  | 98          | 20,0  | 19,2  | 1,99         | 1,91         |
| 7          | szydlowiecki .....   | 452  | 1,3                 | 40,6  | 0,8                 | -0,4  | 89  | 90          | 30,0  | 29,9  | 1,36         | -1,13        |
| 8          | zwoleński .....  | 573  | 1,6                 | 37,1  | 0,7                 | -0,3  | 65  | 65          | 21,9  | 22,2  | -2,59        | -1,89        |
|            | Miasto na prawach<br>powiatu:<br>City with powiat status:      |  |                     |   |                     |   |   |             |   |   |              |              |
| 9          | Radom .....  | 112  | 0,3                 | 219,7   | 4,1                 | -0,4  | 2032  | 1965        | 100,0   | 100,0   | 0,91         | -1,10        |
| 10         | <b>Podregion (Subregion)<br/>m.st. Warszawa .....</b>          | <b>517</b>   | <b>1,5</b>          | <b>1715,5</b>                                   | <b>32,4</b>         | <b>0,4</b>  | <b>3284</b>                                   | <b>3317</b> | <b>100,0</b>  | <b>100,0</b>  | <b>-1,47</b> | <b>0,20</b>  |
|            | Miasto na prawach<br>powiatu:<br>City with powiat status:      |  |                     |   |                     |   |   |             |   |   |              |              |
| 11         | m.st. Warszawa .....   | 517  | 1,5                 | 1715,5  | 32,4                | 0,4   | 3284  | 3317        | 100,0   | 100,0   | -1,47        | 0,20         |
| 12         | <b>Podregion (Subregion)<br/>warszawski<br/>wschodni .....</b> | <b>5104</b>  | <b>14,4</b>         | <b>793,4</b>                                    | <b>15,0</b>         | <b>0,8</b>  | <b>144</b>                                    | <b>155</b>  | <b>52,9</b>   | <b>53,2</b>   | <b>0,67</b>  | <b>2,71</b>  |
|            | Powiaty: Powiats:  |  |                     |   |                     |   |   |             |   |   |              |              |
| 13         | garwoliński .....  | 1285   | 3,6                 | 108,6   | 2,0                 | 0,1   | 83  | 85          | 27,4  | 28,2  | 0,62         | 1,71         |
| 14         | legionowski .....  | 390  | 1,1                 | 109,9   | 2,1                 | 1,4   | 246   | 282         | 56,7  | 53,0  | 1,61         | 4,55         |
| 15         | miński .....   | 1164   | 3,3                 | 148,9   | 2,8                 | 0,5   | 121   | 128         | 44,3  | 44,0  | -0,45        | 1,64         |
| 16         | nowodworski .....  | 695  | 2,0                 | 78,3  | 1,5                 | 0,3   | 109   | 113         | 50,6  | 50,0  | 0,15         | 0,97         |
| 17         | otwocki .....  | 616  | 1,7                 | 122,0   | 2,3                 | 0,6   | 188   | 198         | 61,9  | 61,5  | -0,17        | 1,99         |
| 18         | wolomiński .....   | 954  | 2,7                 | 225,7   | 4,3                 | 1,4   | 211   | 237         | 66,5  | 68,0  | 1,71         | 3,99         |
| 19         | <b>Podregion (Subregion)<br/>warszawski<br/>zachodni .....</b> | <b>4304</b>  | <b>12,1</b>         | <b>783,3</b>                                    | <b>14,8</b>         | <b>0,8</b>  | <b>168</b>                                    | <b>182</b>  | <b>49,8</b>   | <b>48,7</b>   | <b>-0,08</b> | <b>1,10</b>  |
|            | Powiaty: Powiats:  |  |                     |   |                     |   |   |             |   |   |              |              |
| 20         | grodziski .....  | 367  | 1,0                 | 87,5  | 1,7                 | 1,2   | 212   | 238         | 59,6  | 57,2  | -1,76        | 0,16         |
| 21         | grójcecki .....  | 1268   | 3,6                 | 98,6  | 1,9                 | 0,0   | 76  | 78          | 33,5  | 34,9  | -1,21        | -1,50        |
| 22         | piaseczyński .....   | 621  | 1,7                 | 168,9   | 3,2                 | 1,7   | 231   | 272         | 47,7  | 45,7  | 2,17         | 3,40         |
| 23         | pruszkowski .....  | 246  | 0,7                 | 156,8   | 3,0                 | 0,8   | 590   | 637         | 62,3  | 60,5  | 0,12         | 2,17         |
| 24         | sochaczewski .....   | 735  | 2,1                 | 85,2  | 1,6                 | 0,1   | 114   | 116         | 45,6  | 44,3  | -0,44        | 0,12         |
| 25         | warszawski zachodni .....                                      | 534  | 1,5                 | 109,6   | 2,1                 | 1,3   | 188   | 205         | 36,0  | 36,1  | 0,07         | 0,85         |
| 26         | żyrardowski .....  | 533  | 1,5                 | 76,6  | 1,4                 | -0,0  | 140   | 144         | 63,6  | 62,4  | -1,31        | -0,27        |

a Stan w dniu 31 XII. b Według ewidencji geodezyjnej.  
a As of 31 XII. b According to geodetic register.

| Saldo migracji wewnętrznych i zagranicznych na pobyt stały<br><i>Net internal and international migration for permanent residence</i> |              |  |              | Zgony niemowląt na 1000 urodzeń żywych<br><i>Infant deaths per 1000 live births</i> |             | Ludność w wieku <i>Population at age</i>              |             |   |                                       |   |            | Lp.<br>No. |
|---|--------------|--|--------------|---|-------------|---|-------------|---|---------------------------------------|---|------------|------------|
|   |              |  |              |   |             | poniżej 25 lat<br><i>below 25 years</i>               |             |   | 65 lat i więcej<br><i>65 and more</i> |   |            |            |
| w liczbach bezwzględnych<br><i>in absolute numbers</i>  |              | na 1000 ludności<br><i>per 1000 population</i> |              |   |             | w % ogółu ludności<br><i>in % of total population</i> |             | wzrost lub spadek w stosunku do 2011 r. w %<br><i>increase or decrease in relation to 2011 in %</i> |                                       | w % ogółu ludności<br><i>in % of total population</i> |            |            |
| 2005  | 2012         | 2005   | 2012         | 2005  | 2012        | 2005  | 2012        | 2005  | 2012                                  | 2005  | 2012       |            |
| <b>-1264</b>  | <b>-1231</b> | <b>-2,00</b>                                   | <b>-1,97</b> | <b>7,68</b>   | <b>4,27</b> | <b>34,5</b>   | <b>29,4</b> | <b>-1,7</b>   | <b>13,6</b>                           | <b>14,1</b>   | <b>2,2</b> | 1          |
| -32   | -55          | -0,95  | -1,63        | 12,32   | 8,00        | 37,0  | 32,2        | -1,8  | 13,8                                  | 13,4  | 1,4        | 2          |
| -169  | -188         | -2,70  | -3,01        | 8,67  | 4,84        | 34,7  | 28,8        | -1,7  | 14,0                                  | 14,0  | 2,2        | 3          |
| -112  | -140         | -2,97  | -3,88        | 6,17  | 2,67        | 32,1  | 27,5        | -2,2  | 17,6                                  | 16,9  | 0,1        | 4          |
| -205  | -147         | -4,61  | -3,39        | 4,74  | 2,32        | 34,9  | 29,8        | -1,4  | 16,8                                  | 16,2  | -0,0       | 5          |
| 228   | 328          | 1,57   | 2,18         | 8,22  | 5,40        | 37,7  | 32,4        | -1,1  | 12,2                                  | 12,0  | 2,7        | 6          |
| -64   | -116         | -1,58  | -2,85        | 4,46  | 7,19        | 35,7  | 30,3        | -2,1  | 13,9                                  | 13,7  | 1,9        | 7          |
| 5   | -85          | 0,13   | -2,29        | 5,08  | 2,48        | 35,1  | 30,8        | -1,2  | 15,3                                  | 14,6  | 1,0        | 8          |
| -915  | -828         | -4,01  | -3,76        | 8,09  | 2,95        | 32,1  | 26,8        | -2,2  | 12,8                                  | 14,8  | 3,2        | 9          |
| <b>8282</b>   | <b>6623</b>  | <b>4,92</b>                                    | <b>3,87</b>  | <b>4,43</b>   | <b>4,47</b> | <b>24,7</b>   | <b>22,9</b> | <b>-0,9</b>   | <b>17,1</b>                           | <b>18,0</b>   | <b>2,6</b> | 10         |
| 8282  | 6623         | 4,92   | 3,87         | 4,43  | 4,47        | 24,7  | 22,9        | -0,9  | 17,1                                  | 18,0  | 2,6        | 11         |
| <b>4672</b>   | <b>4794</b>  | <b>6,40</b>                                    | <b>6,07</b>  | <b>5,44</b>   | <b>2,58</b> | <b>33,5</b>   | <b>29,9</b> | <b>-0,2</b>   | <b>12,6</b>                           | <b>12,8</b>   | <b>3,2</b> | 12         |
| -179  | -187         | -1,68  | -1,72        | 6,73  | 2,32        | 37,5  | 32,7        | -1,3  | 13,5                                  | 13,2  | 1,6        | 13         |
| 1304  | 1167         | 13,82  | 10,67        | 4,28  | 2,36        | 30,9  | 28,6        | 1,0   | 10,9                                  | 11,7  | 6,5        | 14         |
| 924   | 593          | 6,64   | 3,99         | 5,17  | 0,58        | 33,3  | 29,9        | -0,3  | 13,7                                  | 13,5  | 1,9        | 15         |
| 229   | 203          | 3,03   | 2,60         | 4,02  | 3,62        | 33,4  | 28,5        | -1,5  | 12,2                                  | 12,8  | 3,6        | 16         |
| 674   | 631          | 5,89   | 5,19         | 5,97  | —           | 31,9  | 28,2        | -0,4  | 13,9                                  | 14,8  | 3,3        | 17         |
| 1720  | 2387         | 8,64   | 10,64        | 5,61  | 4,95        | 33,7  | 30,7        | 0,4   | 11,6                                  | 11,7  | 3,4        | 18         |
| <b>6635</b>   | <b>5793</b>  | <b>9,31</b>                                    | <b>7,43</b>  | <b>6,31</b>   | <b>3,73</b> | <b>31,2</b>   | <b>28,3</b> | <b>-0,0</b>   | <b>13,2</b>                           | <b>13,6</b>   | <b>3,7</b> | 19         |
| 1059  | 1051         | 13,91  | 12,09        | 9,24  | 2,21        | 30,9  | 28,4        | 0,6   | 14,0                                  | 13,8  | 3,2        | 20         |
| 29  | 120          | 0,30   | 1,22         | 7,98  | 3,90        | 32,4  | 28,5        | -1,1  | 14,4                                  | 14,4  | 2,1        | 21         |
| 2848  | 2148         | 20,30  | 12,82        | 5,55  | 4,69        | 31,1  | 29,5        | 1,0   | 11,8                                  | 12,0  | 5,1        | 22         |
| 1142  | 1132         | 7,95   | 7,24         | 4,54  | 2,38        | 29,2  | 26,6        | 0,0   | 13,6                                  | 14,7  | 4,0        | 23         |
| 34  | 60           | 0,41   | 0,70         | 8,78  | 3,36        | 33,1  | 28,9        | -1,5  | 13,3                                  | 13,8  | 3,1        | 24         |
| 1431  | 1220         | 14,57  | 11,20        | 3,60  | 2,82        | 31,3  | 28,7        | 0,5   | 12,7                                  | 13,2  | 3,8        | 25         |
| 92  | 62           | 1,24   | 0,81         | 6,54  | 7,35        | 31,4  | 27,8        | -1,0  | 13,7                                  | 14,4  | 4,0        | 26         |

**II. WYBRANE DANE O PODREGIONACH (NTS 3) I POWIATACH (NTS 4) (cd.)**  
**SELECTED DATA BY SUBREGIONS (NTS 3) AND POWIATS (NTS 4) (cont.)**

| Lp.<br>No. | WYSZCZEGÓLNIENIE<br>SPECIFICATION   | Pobór wody na potrzeby<br>gospodarki narodowej<br>i ludności na 1 km <sup>2</sup> w dam <sup>3</sup><br><i>Water withdrawal for needs of<br/>the national economy and<br/>population per 1 km<sup>2</sup> in dam<sup>3</sup></i> |             | Ścieki przemysłowe i komunalne <sup>a</sup> oczyszczane w % ścieków<br>wymagających oczyszczenia<br><i>Industrial and municipal<br/>wastewater<sup>a</sup> treated in % of<br/>waste requiring treatment</i> |             | Ludność korzystająca z oczyszczalni ścieków<br>w % ludności ogółem <sup>b</sup><br><i>Population connected to wastewater treatment<br/>plants in % of total population<sup>b</sup></i> |             |                              |                            |  |
|------------|---|--|-------------|--|-------------|--|-------------|------------------------------|----------------------------|--|
|            |   |  |             |  |             | ogółem<br><i>total</i>   |             | miasta<br><i>urban areas</i> | wieś<br><i>rural areas</i> |  |
|            |   | 2005   | 2012        | 2005   | 2012        | 2005   | 2012        |                              |                            |  |
| 1          | <b>WOJEWÓDZTWO .....</b><br><b>VOIVODSHIP</b>                                 | <b>77,4</b>  | <b>79,0</b> | <b>71,5</b>  | <b>89,2</b> | <b>47,3</b>  | <b>63,9</b> | <b>86,1</b>                  | <b>23,9</b>                |  |
| 2          | <b>Podregion (Subregion)</b><br><b>ciechanowsko-</b><br><b>-plocki .....</b>  | <b>7,6</b>   | <b>8,5</b>  | <b>97,4</b>  | <b>99,9</b> | <b>49,3</b>  | <b>50,3</b> | <b>91,1</b>                  | <b>15,8</b>                |  |
|            | Powiaty: Powiats:   |  |             |  |             |  |             |                              |                            |  |
| 3          | ciechanowski .....  | 5,1  | 6,5         | 98,7   | 100,0       | 52,0   | 52,5        | 85,5                         | 15,7                       |  |
| 4          | gostyński .....   | 5,9  | 5,4         | 99,4   | 99,7        | 47,5   | 47,4        | 97,3                         | 12,4                       |  |
| 5          | mławski .....   | 3,8  | 4,2         | 91,8   | 100,0       | 46,7   | 38,8        | 74,0                         | 13,7                       |  |
| 6          | plocki .....  | 5,0  | 4,4         | 85,3   | 100,0       | 19,8   | 26,8        | 83,8                         | 21,2                       |  |
| 7          | płoński .....   | 3,1  | 3,8         | 83,9   | 100,0       | 32,1   | 36,0        | 93,1                         | 10,7                       |  |
| 8          | sierpecki .....   | 4,1  | 5,6         | 97,7   | 100,0       | 42,6   | 46,7        | 92,3                         | 22,3                       |  |
| 9          | żuromiński .....  | 3,6  | 3,3         | 97,8   | 96,0        | 26,6   | 32,3        | 99,3                         | 7,4                        |  |
|            | Miasto na prawach<br>powiatu:<br><i>City with powiat status:</i>              |  |             |  |             |  |             |                              |                            |  |
| 10         | Plock .....   | 294,5  | 342,8       | 99,8   | 100,0       | 96,0   | 95,7        | 95,7                         | x                          |  |
| 11         | <b>Podregion (Subregion)</b><br><b>ostrolęcko-</b><br><b>-siedlecki .....</b> | <b>42,7</b>  | <b>52,0</b> | <b>94,2</b>  | <b>99,4</b> | <b>40,7</b>  | <b>47,5</b> | <b>93,5</b>                  | <b>19,3</b>                |  |
|            | Powiaty: Powiats:   |  |             |  |             |  |             |                              |                            |  |
| 12         | łosicki .....   | 3,6  | 4,3         | 99,8   | 100,0       | 34,5   | 44,7        | 97,2                         | 29,8                       |  |
| 13         | makowski .....  | 4,3  | 4,7         | 85,3   | 100,0       | 30,6   | 29,1        | 98,3                         | 2,6                        |  |
| 14         | ostrolęcki .....  | 5,9  | 4,4         | 96,5   | 98,7        | 12,5   | 22,7        | 93,4                         | 20,1                       |  |
| 15         | ostrowski .....   | 3,9  | 4,3         | 98,0   | 100,0       | 32,1   | 39,0        | 88,2                         | 14,7                       |  |
| 16         | przasnyski .....  | 12,8   | 13,3        | 99,1   | 100,0       | 35,2   | 48,4        | 95,8                         | 19,4                       |  |
| 17         | pułtuski .....  | 4,4  | 4,9         | 96,0   | 100,0       | 32,4   | 37,8        | 80,8                         | 12,2                       |  |
| 18         | siedlecki .....   | 4,8  | 5,6         | 95,8   | 100,0       | 14,0   | 32,3        | 98,2                         | 30,8                       |  |
| 19         | sokolowski .....  | 3,9  | 4,4         | 93,2   | 100,0       | 40,9   | 41,2        | 92,7                         | 10,7                       |  |
| 20         | węgrowski .....   | 3,7  | 4,0         | 96,1   | 89,9        | 28,3   | 30,3        | 70,8                         | 13,9                       |  |
| 21         | wyszkowski .....  | 7,9  | 8,7         | 95,8   | 100,0       | 45,6   | 53,4        | 98,6                         | 26,8                       |  |
|            | Miasta na prawach<br>powiatu:<br><i>Cities with powiat status:</i>            |  |             |  |             |  |             |                              |                            |  |
| 22         | Ostrolęka .....   | 15317,2  | 19137,6     | 99,5   | 100,0       | 100,0  | 99,8        | 99,8                         | x                          |  |
| 23         | Siedlce .....   | 158,9  | 146,2       | 80,0   | 100,0       | 91,0   | 96,5        | 96,5                         | x                          |  |

<sup>a</sup> Od 2010 r. dane nieporównywalne z danymi za lata poprzednie ze względu na zmianę metodologii badania ścieków komunalnych. <sup>b</sup> Ludność korzystająca — na <sup>a</sup> Since 2010 data are not comparable with data for previous years due to change in the methodology of municipal wastewater. <sup>b</sup> Population connected to — estimated

| Emisja zanieczyszczeń powietrza z zakładów szczególnie uciążliwych dla czystości powietrza w tys. t<br><i>Emission of air pollutants from plants of significant nuisance to air quality in thous. t</i> |      |                          |         | Odpady (z wyłączeniem odpadów komunalnych) wytworzone na 1 km <sup>2</sup> w t<br><i>Waste (excluding municipal waste) generated per 1 km<sup>2</sup> in t</i> |         | Nakłady na środki trwałe (ceny bieżące) na 1 mieszkańca w zł<br><i>Outlays on fixed assets (current prices) per capita in zł</i> |      |  |      | Powierzchnia o szczególnych walorach przyrodniczych prawnie chroniona <sup>c</sup> na 1 mieszkańca w m <sup>2</sup><br><i>Legally protected areas possessing unique environmental value<sup>c</sup> per capita in m<sup>2</sup></i> |       | Lp.<br>No. |
|---|------|--------------------------|---------|--|---------|--|------|--|------|---|-------|------------|
| pyłowych<br><i>particulates</i>   |      | gazowych<br><i>gases</i> |         | 2005   | 2012    | służące<br>ochronie środowiska<br><i>in environmental<br/>protection</i>   |      | służące<br>gospodarce wodnej<br><i>in water<br/>management</i> |      | 2005  | 2012  |            |
| 2005  | 2012 | 2005                     | 2012    |  |         | 2005   | 2012 | 2005   | 2012 |   |       | 2005       |
| 11,3  | 4,6  | 27229,7                  | 27841,9 | 164,7  | 167,9   | 166  | 186  | 45   | 51   | 2043  | 1991  | 1          |
| 1,4   | 1,1  | 5853,7                   | 6650,1  | 61,4   | 61,6    | 483  | 256  | 48   | 65   | 5409  | 5391  | 2          |
| 0,3   | 0,3  | 189,3                    | 328,2   | 83,2   | 247,2   | 133  | 293  | 50   | 79   | 4359  | 4355  | 3          |
| 0,0   | 0,0  | 24,4                     | 25,6    | 11,9   | 19,3    | 25   | 262  | 35   | 4    | 5596  | 5687  | 4          |
| 0,0   | 0,0  | 17,3                     | 12,3    | 19,8   | 29,9    | 218  | 156  | 96   | 47   | 8074  | 7979  | 5          |
| 0,1   | —    | 24,7                     | 0,4     | 81,3   | 6,8     | 126  | 445  | 60   | 165  | 5675  | 5444  | 6          |
| 0,1   | 0,0  | 65,2                     | 34,2    | 13,7   | 12,0    | 213  | 12   | 28   | 65   | 5620  | 5528  | 7          |
| 0,0   | 0,0  | 43,3                     | 37,2    | 27,5   | 37,2    | 179  | 137  | 51   | 21   | 7898  | 7962  | 8          |
| 0,0   | 0,0  | 9,9                      | 10,3    | 1,4  | —       | 23   | 54   | 56   | 9    | 14848   | 14798 | 9          |
| 0,8   | 0,7  | 5479,5                   | 6201,7  | 1923,9   | 1247,7  | 1812   | 410  | 23   | 39   | 157   | 162   | 10         |
| 2,4   | 1,0  | 3365,0                   | 3880,5  | 61,4   | 51,6    | 130  | 205  | 52   | 57   | 2282  | 2270  | 11         |
| 0,1   | 0,0  | 22,6                     | 46,9    | 7,1  | 1,9     | 102  | 100  | 11   | 24   | 5526  | 5621  | 12         |
| 0,1   | 0,0  | 4,7                      | 2,2     | 4,6  | 16,0    | 124  | 83   | 41   | 150  | 221   | 220   | 13         |
| 0,0   | —    | 5,7                      | 1,9     | 28,3   | 3,9     | 48   | 309  | 82   | 175  | 112   | 107   | 14         |
| 0,2   | 0,2  | 128,2                    | 124,7   | 16,0   | 11,5    | 251  | 133  | 67   | 8    | 172   | 172   | 15         |
| 0,1   | 0,0  | 27,1                     | 26,2    | 76,2   | 5,3     | 184  | 183  | 24   | 72   | 739   | 730   | 16         |
| 0,0   | 0,0  | 19,7                     | 15,4    | 10,3   | 45,1    | 108  | 184  | 40   | 12   | 2736  | 2718  | 17         |
| 0,0   | 0,0  | 10,6                     | 10,7    | 4,6  | 11,2    | 117  | 167  | 107  | 48   | 4838  | 4789  | 18         |
| 0,2   | 0,0  | 63,9                     | 57,9    | 97,3   | 41,9    | 40   | 90   | 39   | 24   | 8112  | 8230  | 19         |
| —   | 0,0  | 16,4                     | 14,5    | 71,9   | 4,3     | 88   | 109  | 64   | 6    | 6802  | 6837  | 20         |
| 0,0   | 0,0  | 51,9                     | 60,5    | 7,5  | 34,1    | 18   | 158  | 61   | 93   | 12  | 11    | 21         |
| 1,4   | 0,5  | 2873,2                   | 3374,4  | 9558,6   | 13224,1 | 469  | 328  | 7  | 33   | —   | —     | 22         |
| 0,3   | 0,0  | 141,0                    | 145,2   | 1984,4   | 1734,4  | 80   | 475  | 22   | 11   | 56  | 56    | 23         |

podstawie szacunków, ludność ogółem — na podstawie bilansów. c Stan w dniu 31 XII.  
data, the total population — based on balances. c As of 31 XII.

**II. WYBRANE DANE O PODREGIONACH (NTS 3) I POWIATACH (NTS 4) (cd.)**  
**SELECTED DATA BY SUBREGIONS (NTS 3) AND POWIATS (NTS 4) (cont.)**

| Lp.<br>No. | WYSZCZEGÓLNIENIE<br>SPECIFICATION                              | Pobór wody na potrzeby<br>gospodarki narodowej<br>i ludności na 1 km <sup>2</sup> w dam <sup>3</sup><br><i>Water withdrawal for needs of<br/>the national economy and<br/>population per 1 km<sup>2</sup> in dam<sup>3</sup></i> |              | Ścieki przemysłowe i komunal-<br>ne <sup>a</sup> oczyszczane w % ścieków<br>wymagających oczyszczenia<br><i>Industrial and municipal<br/>wastewater<sup>a</sup> treated in % of<br/>waste requiring treatment</i> |             | Ludność korzystająca z oczyszczalni ścieków<br>w % ludności ogółem <sup>b</sup><br><i>Population connected to wastewater treatment<br/>plants in % of total population<sup>b</sup></i> |                       |                     |             |
|------------|--|--|--------------|---|-------------|--|-----------------------|---------------------|-------------|
|            |  |  |              |   |             | ogółem<br>total  | miasta<br>urban areas | wieś<br>rural areas |             |
|            |  | 2005   | 2012         | 2005  | 2012        | 2005   | 2012                  |                     |             |
| 1          | <b>Podregion (Subregion)<br/>radomski .....</b>                | <b>299,7</b>   | <b>288,1</b> | <b>96,9</b>   | <b>99,9</b> | <b>53,8</b>  | <b>58,7</b>           | <b>95,1</b>         | <b>23,2</b> |
|            | Powiaty: Powiats:  |  |              |   |             |  |                       |                     |             |
| 2          | białobrzezki .....   | 5,2  | 6,0          | 100,0   | 100,0       | 21,5   | 22,8                  | 92,3                | 0,9         |
| 3          | kozienicki .....   | 1838,8   | 1771,4       | 99,8  | 99,8        | 53,8   | 64,6                  | 98,8                | 50,3        |
| 4          | lipski .....   | 1,4  | 2,6          | 94,5  | 100,0       | 26,9   | 27,9                  | 98,4                | 14,1        |
| 5          | przysuski .....  | 2,8  | 4,3          | 87,8  | 100,0       | 18,5   | 31,5                  | 99,4                | 20,1        |
| 6          | radomski .....   | 8,6  | 5,9          | 93,2  | 99,5        | 30,7   | 37,9                  | 93,2                | 24,8        |
| 7          | sztydlowiecki .....  | 11,1   | 11,6         | 99,2  | 100,0       | 31,6   | 36,8                  | 88,9                | 14,6        |
| 8          | zwoleński .....  | 2,7  | 3,1          | 66,4  | 98,3        | 23,1   | 34,8                  | 98,6                | 16,6        |
|            | Miasto na prawach<br>powiatu:<br>City with powiat status:      |  |              |   |             |  |                       |                     |             |
| 9          | Radom .....  | 131,5  | 114,3        | 99,3  | 100,0       | 93,5   | 95,1                  | 95,1                | x           |
| 10         | <b>Podregion (Subregion)<br/>m.st. Warszawa .....</b>          | <b>586,0</b>   | <b>596,1</b> | <b>49,2</b>   | <b>75,8</b> | <b>49,0</b>  | <b>84,8</b>           | <b>84,8</b>         | <b>x</b>    |
|            | Miasto na prawach<br>powiatu:<br>City with powiat status:      |  |              |   |             |  |                       |                     |             |
| 11         | m.st. Warszawa .....   | 586,0  | 596,1        | 49,2  | 75,8        | 49,0   | 84,8                  | 84,8                | x           |
| 12         | <b>Podregion (Subregion)<br/>warszawski<br/>wschodni .....</b> | <b>17,0</b>  | <b>16,4</b>  | <b>89,7</b>   | <b>99,8</b> | <b>38,8</b>  | <b>51,8</b>           | <b>76,4</b>         | <b>23,7</b> |
|            | Powiaty: Powiats:  |  |              |   |             |  |                       |                     |             |
| 13         | garwoliński .....  | 6,8  | 7,2          | 89,5  | 99,3        | 26,9   | 39,9                  | 93,3                | 18,9        |
| 14         | legionowski .....  | 113,0  | 96,6         | 96,7  | 100,0       | 53,4   | 66,5                  | 83,3                | 47,6        |
| 15         | miński .....   | 11,7   | 13,2         | 92,3  | 99,3        | 43,7   | 48,4                  | 82,3                | 21,7        |
| 16         | nowodworski .....  | 5,8  | 6,6          | 77,8  | 100,0       | 49,2   | 56,6                  | 96,0                | 17,1        |
| 17         | otwocki .....  | 9,3  | 11,6         | 88,7  | 100,0       | 27,5   | 53,5                  | 70,5                | 26,1        |
| 18         | wolomiński .....   | 10,7   | 10,3         | 88,1  | 100,0       | 37,2   | 49,9                  | 65,9                | 16,1        |
| 19         | <b>Podregion (Subregion)<br/>warszawski<br/>zachodni .....</b> | <b>14,1</b>  | <b>14,5</b>  | <b>93,4</b>   | <b>99,6</b> | <b>51,5</b>  | <b>61,2</b>           | <b>86,6</b>         | <b>37,0</b> |
|            | Powiaty: Powiats:  |  |              |   |             |  |                       |                     |             |
| 20         | grodziski .....  | 24,4   | 25,3         | 100,0   | 100,0       | 42,1   | 67,1                  | 81,1                | 48,5        |
| 21         | grójecki .....   | 10,1   | 11,4         | 88,5  | 98,9        | 37,9   | 41,6                  | 94,9                | 13,0        |
| 22         | piaseczyński .....   | 22,2   | 22,1         | 92,0  | 99,4        | 51,7   | 63,3                  | 89,7                | 41,0        |
| 23         | pruszkowski .....  | 36,6   | 32,1         | 87,6  | 100,0       | 69,5   | 78,0                  | 88,8                | 61,4        |
| 24         | sochaczewski .....   | 8,5  | 8,4          | 89,0  | 99,7        | 41,7   | 42,2                  | 70,6                | 19,7        |
| 25         | warszawski zachodni  | 11,2   | 13,2         | 88,4  | 100,0       | 44,4   | 60,5                  | 79,3                | 49,8        |
| 26         | żyrardowski .....  | 7,3  | 7,4          | 98,2  | 99,6        | 63,4   | 62,5                  | 95,7                | 7,4         |

<sup>a</sup> Od 2010 r. dane nieporównywalne z danymi za lata poprzednie ze względu na zmianę metodologii badania ścieków komunalnych. <sup>b</sup> Ludność korzystająca — na <sup>a</sup> Since 2010 data are not comparable with data for previous years due to change in the methodology of municipal wastewater. <sup>b</sup> Population connected to — estimated

| Emisja zanieczyszczeń powietrza z zakładów szczególnie uciążliwych dla czystości powietrza w tys. t<br><i>Emission of air pollutants from plants of significant nuisance to air quality in thous. t</i> |            |                          |                | Odpady (z wyłączeniem odpadów komunalnych) wytworzone na 1 km <sup>2</sup> w t<br><i>Waste (excluding municipal waste) generated per 1 km<sup>2</sup> in t</i> |               | Nakłady na środki trwałe (ceny bieżące) na 1 mieszkańca w zł<br><i>Outlays on fixed assets (current prices) per capita in zł</i> |            |   |           | Powierzchnia o szczególnych walorach przyrodniczych prawnie chroniona <sup>a</sup> na 1 mieszkańca w m <sup>2</sup><br><i>Legally protected areas possessing unique environmental value<sup>c</sup> per capita in m<sup>2</sup></i> |             | Lp. No. |
|---|------------|--------------------------|----------------|--|---------------|--|------------|---|-----------|---|-------------|---------|
| pyłowych<br><i>particulates</i>   |            | gazowych<br><i>gases</i> |                | 2005   | 2012          | służące ochronie środowiska<br><i>in environmental protection</i>  |            | służące gospodarce wodnej<br><i>in water management</i> |           | 2005  | 2012        |         |
| 2005  | 2012       | 2005                     | 2012           |  |               | 2005   | 2012       | 2005  | 2012      |   |             |         |
| <b>4,1</b>  | <b>1,0</b> | <b>10741,6</b>           | <b>10374,2</b> | <b>219,1</b>   | <b>217,8</b>  | <b>257</b>   | <b>155</b> | <b>40</b>   | <b>29</b> | <b>2394</b>   | <b>2417</b> | 1       |
| —   | —          | —                        | 7,5            | 34,6   | 44,4          | 60   | 174        | 83  | —         | 10437   | 10375       | 2       |
| 3,3   | 0,8        | 10371,8                  | 10013,0        | 1114,8   | 1231,8        | 2020   | 1001       | 104   | 32        | 1690  | 1748        | 3       |
| 0,0   | 0,0        | 13,3                     | 5,2            | 13,6   | 7,0           | 7  | 5          | 74  | 265       | 4141  | 4247        | 4       |
| 0,1   | 0,0        | 36,9                     | 30,8           | 17,4   | 27,1          | 179  | 41         | 41  | 22        | 7277  | 7386        | 5       |
| 0,0   | 0,0        | 3,2                      | 33,9           | 7,3  | 7,0           | 54   | 53         | 19  | 19        | 2286  | 2201        | 6       |
| 0,0   | 0,0        | 18,6                     | 13,8           | 2,7  | 2,4           | 24   | 42         | 41  | 17        | 4389  | 4381        | 7       |
| 0,1   | —          | 17,1                     | 4,4            | 2,8  | —             | 60   | 14         | 97  | 24        | 1694  | 1704        | 8       |
| 0,5   | 0,1        | 280,7                    | 265,7          | 1610,7   | 533,0         | 63   | 74         | 15  | 5         | 0   | 12          | 9       |
| <b>2,4</b>  | <b>0,9</b> | <b>6488,6</b>            | <b>6259,3</b>  | <b>4684,5</b>  | <b>5430,9</b> | <b>30</b>  | <b>97</b>  | <b>36</b>   | <b>39</b> | <b>71</b>   | <b>71</b>   | 10      |
| 2,4   | 0,9        | 6488,6                   | 6259,3         | 4684,5   | 5430,9        | 30   | 97         | 36  | 39        | 71  | 71          | 11      |
| <b>0,6</b>  | <b>0,3</b> | <b>301,4</b>             | <b>268,4</b>   | <b>116,6</b>   | <b>100,5</b>  | <b>164</b>   | <b>292</b> | <b>53</b>   | <b>65</b> | <b>2988</b>   | <b>2772</b> | 12      |
| 0,1   | 0,1        | 31,1                     | 30,4           | 32,6   | 22,3          | 141  | 199        | 39  | 30        | 4442  | 4349        | 13      |
| 0,1   | 0,0        | 61,2                     | 63,4           | 1021,5   | 1003,8        | 93   | 160        | 68  | 62        | 2937  | 2559        | 14      |
| 0,1   | 0,1        | 73,9                     | 49,3           | 16,3   | 22,3          | 266  | 145        | 42  | 16        | 2445  | 2312        | 15      |
| 0,0   | 0,1        | 38,0                     | 59,7           | 37,7   | 18,6          | 62   | 357        | 81  | 38        | 5578  | 5393        | 16      |
| 0,1   | 0,0        | 18,0                     | 15,7           | 139,3  | 54,7          | 286  | 315        | 44  | 187       | 4156  | 3941        | 17      |
| 0,2   | 0,1        | 79,2                     | 49,9           | 24,8   | 21,4          | 108  | 464        | 56  | 61        | 980   | 880         | 18      |
| <b>0,5</b>  | <b>0,4</b> | <b>479,4</b>             | <b>409,6</b>   | <b>82,7</b>  | <b>67,9</b>   | <b>174</b>   | <b>224</b> | <b>52</b>   | <b>61</b> | <b>2239</b>   | <b>2062</b> | 19      |
| —   | —          | 3,9                      | 4,3            | 48,2   | 43,3          | 92   | 146        | 63  | 22        | 1115  | 992         | 20      |
| 0,1   | 0,1        | 45,2                     | 102,4          | 60,8   | 103,2         | 171  | 147        | 48  | 39        | 3016  | 2951        | 21      |
| 0,1   | 0,0        | 138,3                    | 23,9           | 298,1  | 82,0          | 185  | 158        | 73  | 88        | 2274  | 1929        | 22      |
| 0,1   | 0,1        | 134,5                    | 140,2          | 105,7  | 165,0         | 233  | 355        | 39  | 53        | 589   | 549         | 23      |
| 0,1   | 0,0        | 52,3                     | 78,2           | 29,1   | 27,8          | 87   | 165        | 26  | 89        | 3021  | 2960        | 24      |
| 0,1   | —          | 15,9                     | 2,0            | 10,9   | 24,0          | 266  | 261        | 31  | 75        | 2487  | 2275        | 25      |
| 0,1   | 0,1        | 89,2                     | 58,6           | 42,2   | 39,2          | 98   | 303        | 92  | 37        | 4344  | 4225        | 26      |

podstawie szacunków, ludność ogółem — na podstawie bilansów. c Stan w dniu 31 XII.  
data, the total population — based on balances. c As of 31 XII.

**II. WYBRANE DANE O PODREGIONACH (NTS 3) I POWIATACH (NTS 4) (cd.)**  
**SELECTED DATA BY SUBREGIONS (NTS 3) AND POWIATS (NTS 4) (cont.)**

| Lp.<br>No. | WYSZCZEGÓLNIENIE<br>SPECIFICATION                                | Przestępstwa stwierdzone w zakończonych postępowaniach przygotowawczych na 10 tys. ludności<br><i>Ascertained crimes in completed preparatory proceedings per 10 thous. population</i> |                  | Wskaźnik wykrywalności sprawców przestępstw stwierdzonych w %<br><i>Rate of detectability of delinquents in ascertained crimes in %</i> |                   | Pracujący <sup>abcd</sup> Employed persons <sup>abcd</sup> |  |   |  |  |             |
|------------|--|--|------------------|---|-------------------|--|--|---|--|--|-------------|
|            |  | 2005   | 2012             | 2005  | 2012              | ogółem<br><i>total</i>                                     |  | w % ogółem<br><i>in % of total</i>  |  |  |             |
|            |  |  |                  |   |                   | w tys.<br><i>in thous.</i>                                 | na 1000 ludności<br><i>per 1000 population</i> | rolnictwo, leśnictwo i rybactwo<br><i>agriculture, forestry and fishing</i> | przemysł i budownictwo<br><i>industry and construction</i> | handel; naprawa pojazdów samochodowych <sup>2</sup> ; transport i gospodarka magazynowa; zakwaterowanie i gastronomia <sup>2</sup> ; informacja i komunikacja<br><i>trade; repair of motor vehicles<sup>2</sup>; transportation and storage; accommodation and catering<sup>2</sup>; information and communication</i> |             |
|            |  |  |                  |   |                   | 2005   |  | 2012  |  |  |             |
| 1          | <b>WOJEWÓDZTWO .....<br/>VOIVODSHIP</b>                          | <b>400</b>   | <b>270</b>       | <b>50,4</b>   | <b>60,4</b>       | <b>1620,6</b>  | <b>1756,5</b>                                  | <b>331</b>  | <b>17,1</b>  | <b>19,1</b>  | <b>24,2</b> |
| 2          | <b>Podregion (Subregion)<br/>ciechanowsko-<br/>płocki.....</b>   | <b>289</b>   | <b>215</b>       | <b>68,0</b>   | <b>73,5</b>       | <b>172,6</b>   | <b>172,9</b>                                   | <b>275</b>  | <b>33,2</b>  | <b>26,2</b>  | <b>13,8</b> |
|            | <i>Powiaty: Powiats:</i>   |  |                  |   |                   |  |  |   |  |  |             |
| 3          | ciechanowski.....  | 348  | 277              | 72,5  | 72,3              | 24,0   | 22,2   | 243   | 24,7   | 27,5   | 15,8        |
| 4          | gostyniński.....   | 255  | 149              | 78,6  | 76,2              | 12,4   | 11,9   | 255   | 40,0   | 19,4   | 10,8        |
| 5          | mławski.....   | 328  | 213              | 68,5  | 74,2              | 19,1   | 22,2   | 298   | 34,2   | 36,6   | 10,4        |
| 6          | płocki.....  | 282 <sup>f</sup>   | 206 <sup>f</sup> | 59,1 <sup>f</sup>   | 68,0 <sup>f</sup> | 23,6   | 24,1   | 217   | 58,4   | 15,0   | 9,9         |
| 7          | płoński.....   | 247  | 194              | 60,3  | 67,2              | 24,4   | 22,6   | 254   | 53,1   | 14,0   | 10,6        |
| 8          | sierpecki.....   | 255  | 310              | 84,9  | 94,2              | 13,5   | 11,9   | 222   | 43,8   | 17,9   | 11,6        |
| 9          | żuromiński.....  | 305  | 137              | 87,2  | 82,3              | 11,1   | 11,5   | 286   | 64,5   | 10,1   | 4,9         |
|            | <i>Miasto na prawach powiatu:<br/>City with powiat status:</i>   |  |                  |   |                   |  |  |   |  |  |             |
| 10         | Płock.....   | .  | .                | .   | .                 | 44,5   | 46,5   | 376   | 2,0  | 40,2   | 21,4        |
| 11         | <b>Podregion (Subregion)<br/>ostrolęcko-<br/>siedlecki.....</b>  | <b>296</b>   | <b>252</b>       | <b>71,9</b>   | <b>75,7</b>       | <b>203,5</b>   | <b>215,4</b>                                   | <b>285</b>  | <b>45,8</b>  | <b>19,2</b>  | <b>12,6</b> |
|            | <i>Powiaty: Powiats:</i>   |  |                  |   |                   |  |  |   |  |  |             |
| 12         | łosicki.....   | 224  | 186              | 63,2  | 72,6              | 10,8   | 12,0   | 373   | 70,5   | 8,8  | 7,5         |
| 13         | makowski.....  | 269  | 232              | 76,6  | 82,4              | 12,9   | 11,7   | 249   | 57,7   | 9,9  | 10,9        |
| 14         | ostrolęcki.....  | 270 <sup>g</sup>   | 270 <sup>g</sup> | 67,8 <sup>g</sup>   | 83,3 <sup>g</sup> | 22,7   | 23,0   | 261   | 69,3   | 11,2   | 6,9         |
| 15         | ostrowski.....   | 258  | 276              | 75,9  | 69,5              | 21,1   | 19,5   | 260   | 49,5   | 19,4   | 11,8        |
| 16         | przasnyski.....  | 330  | 256              | 77,9  | 85,2              | 14,3   | 15,1   | 280   | 54,2   | 15,5   | 9,8         |
| 17         | pułtuski.....  | 404  | 276              | 79,7  | 78,2              | 12,3   | 13,2   | 257   | 49,6   | 18,6   | 8,0         |
| 18         | siedlecki.....   | 289 <sup>h</sup>   | 209 <sup>h</sup> | 68,6 <sup>h</sup>   | 67,2 <sup>h</sup> | 21,1   | 22,4   | 274   | 62,5   | 16,4   | 10,0        |
| 19         | sokolowski.....  | 304  | 236              | 86,1  | 85,4              | 17,8   | 18,2   | 324   | 45,7   | 21,9   | 12,3        |
| 20         | węgrowski.....   | 250  | 261              | 75,7  | 76,4              | 16,9   | 18,1   | 267   | 56,7   | 14,5   | 9,9         |
| 21         | wyszkowski.....  | 386  | 308              | 59,4  | 65,7              | 16,0   | 19,8   | 268   | 43,2   | 20,7   | 15,3        |
|            | <i>Miasta na prawach powiatu:<br/>Cities with powiat status:</i> |  |                  |   |                   |  |  |   |  |  |             |
| 22         | Ostrolęka.....   | .  | .                | .   | .                 | 14,4   | 17,1   | 320   | 4,7  | 36,6   | 19,3        |
| 23         | Siedlce.....   | .  | .                | .   | .                 | 23,2   | 25,3   | 331   | 4,6  | 28,8   | 23,6        |

*a* Stan w dniu 31 XII. *b* Według faktycznego miejsca pracy i rodzaju działalności. *c* Bez podmiotów gospodarczych o liczbie pracujących do 9 osób. *d* Dane opracowa wszechnego Ludności i Mieszkań 2002 oraz Powszechnego Spisu Rolnego 2002, w 2012 r. — Powszechnego Spisu Rolnego 2010. *e* Przeciętne miesięczne wynagrodzenie w 2010 r. *f* — Powiat Płock. *g* — Powiat Ostrolęka. *h* — Powiat Siedlce.

| działalność finansowa i ubezpieczeniowa; obsługa rynku nieruchomości <sup>Δ</sup><br>financial and insurance activities; real estate activities |      | pozostałe usługi<br>other services |       | Bezrobotni zarejestrowani <sup>a</sup><br>Registered unemployed persons <sup>a</sup> |      |  |      |                                      |         | Przeciętne miesięczne wynagrodzenia brutto <sup>c</sup><br>Average monthly gross wages and salaries <sup>c</sup> |       |               |    | Lp.<br>No. |  |  |                                       |  |
|---|------|------------------------------------|-------|--|------|--|------|--------------------------------------|---------|--|-------|---------------|----|------------|--|--|---------------------------------------|--|
|   |      |                                    |       | ogółem w tys.<br>total in thous.   |      | z liczby ogółem — w %<br>of total number — in %                              |      |                                      |         | Stopa bezrobocia rejestrowanego <sup>nd</sup> w %<br>Registered unemployment rate <sup>nd</sup> in %             |       | w zł<br>in zł |    |            | Polska =<br>= 100 <sup>e</sup><br>Poland =<br>= 100 <sup>e</sup> |  | województwo = 100<br>voivodship = 100 |  |
|   |      |                                    |       |  |      | pozostający bez pracy dłużej niż 1 rok<br>out of work for longer than 1 year |      |                                      |         |  |       |               |    |            |  |  |                                       |  |
|   |      |                                    |       |  |      | w wieku<br>aged  |      | 24 lata i mniej<br>24 years and less |         |  |       |               |    |            |  |  |                                       |  |
| 2005  | 2012 |                                    | 2005  | 2012   |      | 2005   | 2012 |                                      | 2005    | 2012   |       |               |    |            |  |  |                                       |  |
| 7,4   | 32,1 | 332,5                              | 271,9 | 39,6   | 18,2 | 24,5   | 13,8 | 10,7                                 | 3227,04 | 4637,58  | 123,9 | 100,0         | 1  |            |  |  |                                       |  |
| 2,2   | 24,6 | 62,4                               | 45,7  | 39,0   | 20,4 | 21,7   | 23,4 | 18,0                                 | 2474,44 | 3706,93  | 99,0  | 79,9          | 2  |            |  |  |                                       |  |
| 2,7   | 29,4 | 7,9                                | 5,8   | 38,2   | 18,4 | 26,7   | 21,5 | 17,3                                 | 2206,68 | 3385,81  | 90,4  | 73,0          | 3  |            |  |  |                                       |  |
| 1,7   | 28,1 | 5,9                                | 4,3   | 41,2   | 20,7 | 21,9   | 28,4 | 23,2                                 | 1848,71 | 2925,45  | 78,1  | 63,1          | 4  |            |  |  |                                       |  |
| 1,5   | 17,4 | 6,3                                | 4,6   | 34,3   | 21,4 | 23,0   | 21,8 | 15,1                                 | 1929,75 | 2670,07  | 71,3  | 57,6          | 5  |            |  |  |                                       |  |
| 0,8   | 15,8 | 11,5                               | 7,8   | 33,4   | 22,2 | 17,3   | 29,2 | 21,1                                 | 2046,38 | 3223,08  | 86,1  | 69,5          | 6  |            |  |  |                                       |  |
| 1,8   | 20,5 | 8,2                                | 6,1   | 41,5   | 22,5 | 21,8   | 22,5 | 18,1                                 | 2130,09 | 3261,65  | 87,1  | 70,3          | 7  |            |  |  |                                       |  |
| 1,8   | 24,9 | 5,3                                | 4,7   | 46,7   | 23,1 | 18,2   | 25,1 | 25,0                                 | 2022,79 | 3043,46  | 81,3  | 65,6          | 8  |            |  |  |                                       |  |
| 1,1   | 19,4 | 4,6                                | 4,1   | 46,9   | 24,1 | 18,5   | 26,5 | 23,3                                 | 1805,90 | 2923,14  | 78,1  | 63,0          | 9  |            |  |  |                                       |  |
| 3,6   | 32,8 | 12,8                               | 8,3   | 36,3   | 14,5 | 24,9   | 19,2 | 12,8                                 | 3014,76 | 4618,20  | 123,3 | 99,6          | 10 |            |  |  |                                       |  |
| 1,5   | 20,9 | 62,6                               | 49,6  | 42,5   | 25,6 | 18,9   | 20,4 | 16,0                                 | 2138,82 | 3236,59  | 86,4  | 69,8          | 11 |            |  |  |                                       |  |
| 1,0   | 12,3 | 2,4                                | 2,0   | 35,7   | 25,8 | 18,1   | 16,0 | 12,4                                 | 2008,38 | 3025,24  | 80,8  | 65,2          | 12 |            |  |  |                                       |  |
| 1,0   | 20,6 | 5,2                                | 4,9   | 53,7   | 27,0 | 19,1   | 25,1 | 25,6                                 | 1855,61 | 3010,45  | 80,4  | 64,9          | 13 |            |  |  |                                       |  |
| 0,5   | 12,2 | 8,0                                | 6,1   | 50,3   | 29,2 | 15,5   | 23,6 | 18,7                                 | 2127,33 | 3213,82  | 85,8  | 69,3          | 14 |            |  |  |                                       |  |
| 1,8   | 17,5 | 6,3                                | 5,3   | 46,0   | 25,5 | 17,5   | 19,5 | 18,2                                 | 2009,11 | 3174,79  | 84,8  | 68,5          | 15 |            |  |  |                                       |  |
| 1,4   | 19,1 | 4,4                                | 3,6   | 44,5   | 27,5 | 18,3   | 21,0 | 16,8                                 | 2051,37 | 3203,61  | 85,6  | 69,1          | 16 |            |  |  |                                       |  |
| 1,9   | 21,8 | 4,6                                | 4,9   | 45,2   | 26,5 | 18,4   | 23,6 | 23,3                                 | 1995,95 | 3094,05  | 82,6  | 66,7          | 17 |            |  |  |                                       |  |
| 0,5   | 10,5 | 4,9                                | 3,5   | 31,6   | 29,8 | 14,3   | 16,7 | 11,9                                 | 1909,65 | 3014,41  | 80,5  | 65,0          | 18 |            |  |  |                                       |  |
| 1,5   | 18,5 | 3,6                                | 2,8   | 36,6   | 30,6 | 17,2   | 14,6 | 11,6                                 | 2030,77 | 2974,75  | 79,4  | 64,1          | 19 |            |  |  |                                       |  |
| 1,3   | 17,7 | 5,4                                | 4,1   | 38,4   | 27,4 | 20,3   | 21,3 | 15,7                                 | 1978,28 | 2970,76  | 79,3  | 64,1          | 20 |            |  |  |                                       |  |
| 1,5   | 19,3 | 7,3                                | 4,4   | 29,1   | 26,8 | 20,3   | 26,0 | 15,1                                 | 2009,14 | 3119,46  | 83,3  | 67,3          | 21 |            |  |  |                                       |  |
| 3,7   | 35,7 | 5,4                                | 4,0   | 49,8   | 14,7 | 25,2   | 22,5 | 15,7                                 | 2485,73 | 3776,11  | 100,8 | 81,4          | 22 |            |  |  |                                       |  |
| 2,4   | 40,6 | 5,2                                | 4,2   | 36,0   | 16,4 | 23,6   | 15,3 | 11,5                                 | 2310,82 | 3470,66  | 92,7  | 74,8          | 23 |            |  |  |                                       |  |

no z uwzględnieniem pracujących w gospodarstwach indywidualnych w rolnictwie wyszacowanych przy uwzględnieniu wyników: w 2005 r. — Narodowego Spisu Podań brutto w kraju wyniosło 3744,38 zł. *f—h* Łącznie z miastem na prawach powiatu; *f* — Plock, *g* — Ostrołęka, *h* — Siedlce.  
*sions on private farms in agriculture estimated using the results: in 2005 — of the Population and Housing Census 2002 as well as the Agricultural Census 2002, in 2012 g — Ostrołęka, h — Siedlce.*

**II. WYBRANE DANE O PODREGIONACH (NTS 3) I POWIATACH (NTS 4) (cd.)**  
**SELECTED DATA BY SUBREGIONS (NTS 3) AND POWIATS (NTS 4) (cont.)**

| Lp.<br>No. | WYSZCZEGÓLNIENIE<br>SPECIFICATION                              | Przestępstwa<br>stwierdzone<br>w zakończonych<br>postępowaniach<br>przygotowawczych<br>na 10 tys. ludności<br><i>Ascertained crimes<br/>in completed prepara-<br/>tory proceedings<br/>per 10 thous.<br/>population</i> |                  | Wskaźnik<br>wykrywalności<br>sprawców<br>przestępstw<br>stwierdzonych<br>w %<br><i>Rate of detectability<br/>of delinquents in<br/>ascertained crimes<br/>in %</i> |                   | Pracujący <sup>abcd</sup> Employed persons <sup>abcd</sup> |   |   |   |   |             |
|------------|--|---|------------------|--|-------------------|--|---|---|---|---|-------------|
|            |  |   |                  |  |                   | ogółem<br>total  |   |   | w % ogółem<br>in % of total   |   |             |
|            |  |   |                  |  |                   | w tys.<br>in thous.  | na 1000<br>ludności<br>per 1000<br>population | rolnictwo,<br>leśnictwo,<br>łowiectwo<br>i rybactwo<br>agricul-<br>ture,<br>forestry<br>and fishing | przemysł<br>i budown-<br>ictwo<br>industry<br>and construc-<br>tion | handel; naprawa<br>pojazdów samo-<br>chodowych <sup>e</sup> ; tran-<br>sport i gospodarka<br>magazynowa; za-<br>kwatowanie i ga-<br>stronomia <sup>e</sup> ; infor-<br>macja i komunikacja<br>trade; repair of motor<br>vehicles <sup>e</sup> ; transporta-<br>tion and storage;<br>accommodation and<br>catering <sup>e</sup> ; information<br>and communication |             |
|            |  |   |                  |  |                   |  |   |   |   |   |             |
|            |  | 2005  | 2012             | 2005   | 2012              | 2005   | 2012  |   |   |   |             |
| 1          | <b>Podregion (Subregion)<br/>radomski .....</b>                | <b>346</b>  | <b>229</b>       | <b>57,4</b>  | <b>72,9</b>       | <b>152,6</b>   | <b>155,7</b>                                  | <b>250</b>  | <b>39,8</b>   | <b>21,1</b>   | <b>12,0</b> |
|            | Powiaty: Powiats:  |   |                  |  |                   |  |   |   |   |   |             |
| 2          | bialobrzeski .....   | 304   | 221              | 69,1   | 71,5              | 9,1  | 9,5   | 281   | 69,5  | 8,5   | 6,7         |
| 3          | koziennicki .....  | 354   | 274              | 72,6   | 79,1              | 18,6   | 18,1  | 290   | 43,6  | 29,4  | 6,1         |
| 4          | lipski .....   | 272   | 203              | 72,2   | 89,4              | 13,4   | 12,3  | 344   | 69,3  | 10,1  | 3,5         |
| 5          | przysuski .....  | 210   | 171              | 72,7   | 71,6              | 13,7   | 12,5  | 290   | 68,6  | 10,4  | 4,1         |
| 6          | radomski .....   | 390 <sup>f</sup>  | 238 <sup>f</sup> | 50,7 <sup>f</sup>  | 69,4 <sup>f</sup> | 29,6   | 31,5  | 209   | 56,1  | 19,0  | 7,4         |
| 7          | szydłowiecki .....   | 298   | 202              | 64,5   | 82,3              | 7,1  | 7,5   | 184   | 45,9  | 17,4  | 9,2         |
| 8          | zwoleński .....  | 215   | 190              | 75,3   | 76,7              | 11,4   | 10,6  | 287   | 65,3  | 9,9   | 7,5         |
|            | Miasto na prawach<br>powiatu:<br>City with powiat status:      |   |                  |  |                   |  |   |   |   |   |             |
| 9          | Radom .....  | .   | .                | .  | .                 | 49,8   | 53,7  | 245   | 4,3   | 29,5  | 22,7        |
| 10         | <b>Podregion (Subregion)<br/>m.st. Warszawa .....</b>          | <b>535</b>  | <b>334</b>       | <b>35,4</b>  | <b>46,4</b>       | <b>764,6</b>   | <b>836,3</b>                                  | <b>487</b>  | <b>0,6</b>  | <b>13,4</b>   | <b>31,6</b> |
|            | Miasto na prawach<br>powiatu:<br>City with powiat status:      |   |                  |  |                   |  |   |   |   |   |             |
| 11         | m.st. Warszawa .....   | 535   | 334              | 35,4   | 46,4              | 764,6  | 836,3   | 487   | 0,6   | 13,4  | 31,6        |
| 12         | <b>Podregion (Subregion)<br/>warszawski<br/>wschodni .....</b> | <b>348</b>  | <b>244</b>       | <b>59,6</b>  | <b>66,2</b>       | <b>148,2</b>   | <b>165,8</b>                                  | <b>209</b>  | <b>21,6</b>   | <b>30,5</b>   | <b>18,8</b> |
|            | Powiaty: Powiats:  |   |                  |  |                   |  |   |   |   |   |             |
| 13         | garwoliński .....  | 235   | 202              | 74,3   | 82,7              | 30,6   | 29,2  | 269   | 43,1  | 27,0  | 10,4        |
| 14         | legionowski .....  | 361   | 269              | 57,3   | 67,4              | 14,1   | 15,8  | 144   | 9,9   | 23,9  | 25,2        |
| 15         | miński .....   | 335   | 198              | 64,8   | 67,0              | 28,5   | 31,2  | 209   | 26,2  | 29,2  | 19,0        |
| 16         | nowodworski .....  | 385   | 316              | 58,1   | 70,5              | 14,3   | 19,5  | 249   | 17,7  | 36,9  | 16,9        |
| 17         | otwocki .....  | 368   | 231              | 57,6   | 64,6              | 25,0   | 28,9  | 237   | 12,9  | 33,1  | 19,0        |
| 18         | wolomiński .....   | 386   | 264              | 54,3   | 58,1              | 35,6   | 41,3  | 183   | 15,5  | 31,5  | 23,0        |
| 19         | <b>Podregion (Subregion)<br/>warszawski<br/>zachodni .....</b> | <b>386</b>  | <b>251</b>       | <b>56,5</b>  | <b>61,6</b>       | <b>179,0</b>   | <b>210,4</b>                                  | <b>269</b>  | <b>19,4</b>   | <b>25,4</b>   | <b>28,8</b> |
|            | Powiaty: Powiats:  |   |                  |  |                   |  |   |   |   |   |             |
| 20         | grodziski .....  | 392   | 236              | 61,1   | 58,5              | 15,7   | 20,6  | 235   | 9,8   | 32,5  | 26,9        |
| 21         | grójceński .....   | 414   | 284              | 49,1   | 62,0              | 32,8   | 33,5  | 339   | 52,7  | 20,4  | 9,5         |
| 22         | piaseczyński .....   | 371   | 229              | 54,9   | 59,2              | 36,9   | 44,2  | 262   | 11,9  | 25,5  | 33,2        |
| 23         | pruszkowski .....  | 422   | 232              | 54,8   | 62,4              | 31,4   | 38,2  | 244   | 4,5   | 26,4  | 36,3        |
| 24         | sochaczewski .....   | 320   | 291              | 64,2   | 75,4              | 20,9   | 24,1  | 283   | 29,8  | 23,4  | 21,0        |
| 25         | warszawski zachodni .....                                      | 362   | 241              | 54,7   | 53,6              | 25,0   | 32,8  | 299   | 10,0  | 25,3  | 43,4        |
| 26         | żyrardowski .....  | 408   | 281              | 63,1   | 60,2              | 16,2   | 17,0  | 221   | 21,8  | 26,8  | 23,2        |

a Stan w dniu 31 XII. b Według faktycznego miejsca pracy i rodzaju działalności. c Bez podmiotów gospodarczych o liczbie pracujących do 9 osób. d Dane opracowa-  
wszechnego Ludności i Mieszkań 2002 oraz Powszechnego Spisu Rolnego 2002, w 2012 r. — Powszechnego Spisu Rolnego 2010. e Przeciętne miesięczne wynagro  
a As of 31 XII. b By actual workplace and kind of activity. c Excluding economic entities employing up to 9 persons. d Data are compiled considering employed per  
— of the Agricultural Census 2010. e Average monthly gross wages and salaries in Poland amounted to 3744,38 zł. i Including city with powiat status — Radom.

| działalność finansowa i ubezpieczeniowa; obsługa rynku nieruchomości <sup>Δ</sup><br>financial and insurance activities; real estate activities |             | pozostałe usługi<br>other services |             | Bezrobotni zarejestrowani <sup>a</sup><br>Registered unemployed persons <sup>a</sup> |             |   |             |  |                | Przeciętne miesięczne wynagrodzenia brutto <sup>c</sup><br>Average monthly gross wages and salaries <sup>c</sup> |              |               |    | Lp.<br>No. |  |  |                                       |  |
|---|-------------|------------------------------------|-------------|--|-------------|---|-------------|--|----------------|--|--------------|---------------|----|------------|--|--|---------------------------------------|--|
|   |             |                                    |             | ogółem w tys.<br>total in thous.   |             | z liczby ogółem — w %<br>of total number — in % |             |  |                | Stopa bezrobocia rejestrowanego <sup>ad</sup> w %<br>Registered unemployment rate <sup>ad</sup> in %             |              | w zł<br>in zł |    |            | Polska =<br>= 100 <sup>e</sup><br>Poland =<br>= 100 <sup>e</sup> |  | województwo = 100<br>voivodship = 100 |  |
|   |             |                                    |             |  |             | w wieku<br>aged                                 |             | pozostający bez pracy dłużej niż 1 rok<br>out of work for longer than 1 year |                |  |              |               |    |            |  |  |                                       |  |
|   |             |                                    |             | 24 lata i mniej<br>24 years and less   |             | 50 lat i więcej<br>50 years and more            |             |  |                |  |              |               |    |            |  |  |                                       |  |
|   |             | 2005                               |             | 2012   |             |   |             | 2005   |                | 2012   |              | 2005          |    | 2012       |  |  |                                       |  |
| <b>1,9</b>  | <b>25,3</b> | <b>74,4</b>                        | <b>63,3</b> | <b>46,7</b>  | <b>18,9</b> | <b>22,8</b>                                     | <b>27,7</b> | <b>24,6</b>  | <b>2194,24</b> | <b>3352,95</b>   | <b>89,5</b>  | <b>72,3</b>   | 1  |            |  |  |                                       |  |
| 1,2   | 14,2        | 3,1                                | 2,4         | 42,5   | 30,6        | 23,1  | 21,2        | 17,0   | 2065,80        | 3355,88  | 89,6         | 72,4          | 2  |            |  |  |                                       |  |
| 1,2   | 19,8        | 5,4                                | 4,9         | 43,5   | 21,8        | 23,6  | 19,8        | 19,1   | 2722,64        | 4239,66  | 113,2        | 91,4          | 3  |            |  |  |                                       |  |
| 0,7   | 16,3        | 3,5                                | 2,8         | 36,0   | 26,9        | 19,6  | 18,5        | 17,0   | 1925,82        | 3098,37  | 82,7         | 66,8          | 4  |            |  |  |                                       |  |
| 0,8   | 16,1        | 6,1                                | 5,6         | 55,3   | 22,1        | 20,0  | 27,1        | 27,8   | 1962,75        | 3062,87  | 81,8         | 66,0          | 5  |            |  |  |                                       |  |
| 1,4   | 16,2        | 19,5                               | 17,1        | 47,8   | 20,7        | 20,2  | 34,1        | 30,3   | 1764,95        | 2857,68  | 76,3         | 61,6          | 6  |            |  |  |                                       |  |
| 1,0   | 26,6        | 6,5                                | 5,9         | 51,5   | 18,2        | 21,2  | 40,1        | 38,0   | 1861,94        | 2949,78  | 78,8         | 63,6          | 7  |            |  |  |                                       |  |
| 0,7   | 16,6        | 3,8                                | 3,4         | 43,8   | 27,5        | 18,2  | 22,3        | 21,9   | 2007,27        | 3114,68  | 83,2         | 67,2          | 8  |            |  |  |                                       |  |
| 3,4   | 40,1        | 26,6                               | 21,1        | 45,2   | 12,4        | 27,0  | 28,0        | 22,6   | 2269,30        | 3411,51  | 91,1         | 73,6          | 9  |            |  |  |                                       |  |
| <b>13,1</b>   | <b>41,2</b> | <b>58,4</b>                        | <b>49,2</b> | <b>36,2</b>  | <b>8,5</b>  | <b>32,1</b>                                     | <b>5,6</b>  | <b>4,3</b>   | <b>3613,44</b> | <b>5077,53</b>   | <b>135,6</b> | <b>109,5</b>  | 10 |            |  |  |                                       |  |
| 13,1  | 41,2        | 58,4                               | 49,2        | 36,2   | 8,5         | 32,1  | 5,6         | 4,3  | 3613,44        | 5077,53  | 135,6        | 109,5         | 11 |            |  |  |                                       |  |
| <b>2,8</b>  | <b>26,2</b> | <b>44,0</b>                        | <b>35,6</b> | <b>33,7</b>  | <b>18,6</b> | <b>25,6</b>                                     | <b>17,8</b> | <b>13,3</b>  | <b>2272,51</b> | <b>3481,64</b>   | <b>93,0</b>  | <b>75,1</b>   | 12 |            |  |  |                                       |  |
| 0,9   | 18,6        | 7,3                                | 6,0         | 41,4   | 25,8        | 20,5  | 16,7        | 14,5   | 2110,43        | 3277,05  | 87,5         | 70,7          | 13 |            |  |  |                                       |  |
| 5,3   | 35,7        | 5,6                                | 4,6         | 32,3   | 13,8        | 26,6  | 19,7        | 14,7   | 2499,14        | 3600,74  | 96,2         | 77,6          | 14 |            |  |  |                                       |  |
| 1,8   | 23,9        | 7,5                                | 5,3         | 28,1   | 20,5        | 24,7  | 16,6        | 11,2   | 2116,68        | 3136,52  | 83,8         | 67,6          | 15 |            |  |  |                                       |  |
| 2,7   | 25,7        | 4,6                                | 3,7         | 35,7   | 18,7        | 26,8  | 19,5        | 13,0   | 2749,80        | 4145,35  | 110,7        | 89,4          | 16 |            |  |  |                                       |  |
| 3,2   | 31,8        | 6,1                                | 4,4         | 24,0   | 16,8        | 27,7  | 14,7        | 9,9  | 2207,13        | 3490,03  | 93,2         | 75,3          | 17 |            |  |  |                                       |  |
| 3,9   | 26,2        | 13,0                               | 11,6        | 35,9   | 16,6        | 27,1  | 20,1        | 15,7   | 2257,16        | 3447,14  | 92,1         | 74,3          | 18 |            |  |  |                                       |  |
| <b>3,0</b>  | <b>23,5</b> | <b>30,6</b>                        | <b>28,5</b> | <b>33,1</b>  | <b>16,6</b> | <b>27,5</b>                                     | <b>11,0</b> | <b>8,9</b>   | <b>2737,94</b> | <b>3954,02</b>   | <b>105,6</b> | <b>85,3</b>   | 19 |            |  |  |                                       |  |
| 2,5   | 28,3        | 3,0                                | 2,5         | 21,0   | 18,7        | 27,5  | 11,6        | 7,8  | 2673,09        | 3854,84  | 103,0        | 83,1          | 20 |            |  |  |                                       |  |
| 1,4   | 15,9        | 3,7                                | 3,8         | 33,6   | 23,5        | 23,5  | 8,9         | 8,6  | 2349,83        | 3589,76  | 95,9         | 77,4          | 21 |            |  |  |                                       |  |
| 4,0   | 25,4        | 5,3                                | 5,9         | 32,5   | 13,0        | 27,7  | 9,1         | 8,2  | 2749,00        | 3810,36  | 101,8        | 82,2          | 22 |            |  |  |                                       |  |
| 4,6   | 28,2        | 5,8                                | 5,0         | 33,4   | 12,4        | 31,7  | 10,8        | 8,0  | 3062,96        | 4402,16  | 117,6        | 94,9          | 23 |            |  |  |                                       |  |
| 1,8   | 24,0        | 4,5                                | 4,0         | 33,1   | 21,0        | 24,1  | 14,0        | 11,5   | 2616,10        | 3740,62  | 99,9         | 80,7          | 24 |            |  |  |                                       |  |
| 2,2   | 19,1        | 4,1                                | 3,2         | 34,9   | 11,7        | 33,8  | 10,3        | 6,6  | 2735,74        | 4050,54  | 108,2        | 87,3          | 25 |            |  |  |                                       |  |
| 3,4   | 24,9        | 4,2                                | 4,0         | 39,1   | 19,0        | 24,0  | 16,1        | 15,3   | 2427,82        | 3541,83  | 94,6         | 76,4          | 26 |            |  |  |                                       |  |

no z uwzględnieniem pracujących w gospodarstwach indywidualnych w rolnictwie wyszacowanych przy uwzględnieniu wyników: w 2005 r. — Narodowego Spisu Popytu w kraju wynosiło 3744,38 zł. i łącznie z miastem na prawach powiatu — Radom.  
 sons on private farms in agriculture estimated using the results: in 2005 — of the Population and Housing Census 2002 as well as the Agricultural Census 2002, in 2012

**II. WYBRANE DANE O PODREGIONACH (NTS 3) I POWIATACH (NTS 4) (cd.)**  
**SELECTED DATA BY SUBREGIONS (NTS 3) AND POWIATS (NTS 4) (cont.)**

| Lp.<br>No. | WYSZCZEGÓLNIENIE<br>SPECIFICATION                                 | Sieć rozdzielcza <sup>a</sup> na 100 km <sup>2</sup> w km<br>Distribution systems <sup>a</sup> per 100 km <sup>2</sup> in km |              |  |             |                             |             | Zasoby mieszkaniowe <sup>ab</sup><br>Dwelling stocks <sup>ab</sup> |  |             |
|------------|---|--|--------------|--|-------------|-----------------------------|-------------|--|--|-------------|
|            |   | wodociągowa<br>water supply system   |              | kanalizacyjna <sup>d</sup><br>sewage system <sup>d</sup> |             | gazowa<br>gas supply system |             | mieszkania na 1000<br>ludności<br>dwellings per 1000<br>population | przeciętna<br>powierzchnia<br>użytkowa<br>1 mieszkania<br>w m <sup>2</sup><br>average<br>useful floor<br>area<br>per dwelling<br>in m <sup>2</sup> |             |
|            |   | 2005   | 2012         | 2005   | 2012        | 2005                        | 2012        |  |  | 2005        |
| 1          | <b>WOJEWÓDZTWO .....<br/>VOIVODSHIP</b>                           | <b>94,5</b>  | <b>117,4</b> | <b>20,7</b>  | <b>34,1</b> | <b>31,2</b>                 | <b>36,8</b> | <b>363,6</b>   | <b>398,5</b>   | <b>71,2</b> |
| 2          | <b>Podregion (Subregion)<br/>ciechanowsko-<br/>-płocki .....</b>  | <b>114,3</b>   | <b>130,5</b> | <b>11,7</b>  | <b>17,7</b> | <b>7,4</b>                  | <b>10,5</b> | <b>311,4</b>   | <b>333,2</b>   | <b>75,2</b> |
|            | Powiaty: Powiats:   |  |              |  |             |                             |             |  |  |             |
| 3          | ciechanowski .....  | 120,9  | 137,4        | 12,6   | 19,5        | 13,1                        | 17,1        | 311,7  | 330,6  | 76,1        |
| 4          | gostyniński .....   | 114,2  | 127,2        | 12,1   | 17,7        | 6,2                         | 7,6         | 314,8  | 338,8  | 74,0        |
| 5          | mławski .....   | 87,0   | 94,8         | 10,8   | 15,1        | 3,9                         | 13,6        | 303,6  | 323,0  | 77,5        |
| 6          | płocki .....  | 127,1  | 143,2        | 10,8   | 18,8        | 4,4                         | 6,1         | 278,9  | 299,4  | 91,3        |
| 7          | płoński .....   | 117,8  | 143,9        | 6,3  | 10,5        | 7,2                         | 8,4         | 306,6  | 327,6  | 77,2        |
| 8          | sierpecki .....   | 126,7  | 141,8        | 10,0   | 15,4        | 5,7                         | 6,9         | 296,1  | 305,6  | 77,3        |
| 9          | żuromiński .....  | 81,0   | 93,8         | 3,7  | 7,3         | —                           | —           | 287,4  | 293,2  | 85,9        |
|            | Miasto na prawach powiatu:<br>City with powiat status:            |  |              |  |             |                             |             |  |  |             |
| 10         | Płock .....   | 271,3  | 311,9        | 205,0  | 238,3       | 144,2                       | 167,4       | 358,7  | 398,3  | 58,8        |
| 11         | <b>Podregion (Subregion)<br/>ostrolęcko-<br/>-siedlecki .....</b> | <b>66,1</b>  | <b>85,2</b>  | <b>9,3</b>   | <b>16,6</b> | <b>7,5</b>                  | <b>8,7</b>  | <b>307,4</b>   | <b>327,9</b>   | <b>80,6</b> |
|            | Powiaty: Powiats:   |  |              |  |             |                             |             |  |  |             |
| 12         | łosicki .....   | 67,4   | 78,7         | 14,0   | 22,1        | 5,4                         | 5,7         | 325,2  | 347,8  | 83,8        |
| 13         | makowski .....  | 56,7   | 85,0         | 3,7  | 6,0         | —                           | —           | 301,5  | 316,9  | 82,3        |
| 14         | ostrolęcki .....  | 37,7   | 58,2         | 5,0  | 10,9        | 8,8                         | 10,1        | 256,3  | 266,5  | 98,0        |
| 15         | ostrowski .....   | 70,3   | 79,7         | 6,7  | 12,8        | 8,3                         | 9,8         | 304,7  | 323,0  | 79,9        |
| 16         | przasnyski .....  | 83,6   | 97,4         | 6,0  | 14,8        | —                           | —           | 284,7  | 291,9  | 81,0        |
| 17         | pułtuski .....  | 105,7  | 126,2        | 8,5  | 10,7        | 2,5                         | 3,6         | 310,2  | 344,1  | 82,4        |
| 18         | siedlecki .....   | 59,3   | 83,1         | 7,6  | 17,9        | 9,7                         | 10,4        | 294,1  | 311,7  | 88,0        |
| 19         | sokolowski .....  | 52,3   | 75,5         | 7,7  | 9,8         | 0,6                         | 1,6         | 344,7  | 365,0  | 81,0        |
| 20         | węgrowski .....   | 79,3   | 94,7         | 5,2  | 16,5        | 1,2                         | 1,6         | 325,1  | 353,8  | 79,7        |
| 21         | wyszkowski .....  | 59,9   | 81,4         | 13,6   | 22,4        | 15,8                        | 20,6        | 284,8  | 301,6  | 83,6        |
|            | Miasta na prawach powiatu:<br>Cities with powiat status:          |  |              |  |             |                             |             |  |  |             |
| 22         | Ostrolęka .....   | 496,9  | 530,2        | 391,0  | 555,7       | 361,7                       | 399,6       | 326,4  | 346,6  | 70,4        |
| 23         | Siedlce .....   | 466,0  | 511,6        | 461,6  | 531,4       | 425,5                       | 465,4       | 354,2  | 395,0  | 62,7        |

<sup>a</sup> Stan w dniu 31 XII. <sup>b</sup> Na podstawie bilansów. <sup>c</sup> Bez szkół specjalnych. <sup>d</sup> Łącznie z kolektorami. <sup>e</sup> Bez dzieci w wieku 6 lat objętych edukacją w placówkach wychowawczych uprawniających zawodowe.

<sup>a</sup> As of 31 XII. <sup>b</sup> Based on balances. <sup>c</sup> Excluding special schools. <sup>d</sup> Including collectors. <sup>e</sup> Excluding children aged 6 attending pre-primary education establishments.

| Mieszkania oddane do użytkowania<br><i>Dwellings completed</i> |   |  |            | Mieszkania, których budowę rozpoczęto w 2012 r.<br><i>Dwellings in which construction has begun in 2012</i> | Uczniowie w szkołach dla dzieci i młodzieży <sup>e</sup> na 10 tys. ludności<br><i>Pupils and students of schools for children and youth<sup>e</sup> per 10 thous. population</i> |                                      |  |   |   |   |             | Uczniowie szkół policealnych <sup>e</sup> na 10 tys. ludności<br><i>Students of post-secondary schools<sup>e</sup> per 10 thous. population</i> |      | Lp. No. |
|--|---|--|------------|---|---|--------------------------------------|--|---|---|---|-------------|---|------|---------|
| ogółem<br><i>total</i>   | wzrost lub spadek w stosunku do 2005 r. w %<br><i>increase or decrease in relation to 2005 in %</i> | na 1000 ludności<br><i>per 1000 population</i> |            |   | podstawowych <sup>e</sup><br><i>primary<sup>e</sup></i>   | gimnazjach<br><i>lower secondary</i> | zasadniczych zawodowych<br><i>basic vocational</i> | liceach ogólnokształcących <sup>f</sup><br><i>general secondary<sup>f</sup></i> | liceach profilowanych<br><i>specialized secondary</i> | technikach <sup>g</sup><br><i>technical secondary<sup>g</sup></i> |             |   |      |         |
|  |   | 2012   | 2005       |   |   |                                      |  |   |   |   |             |   | 2012 |         |
| <b>30554</b>   | <b>8,2</b>  | <b>5,5</b>                                     | <b>5,8</b> | <b>27251</b>  | <b>582,5</b>  | <b>286,4</b>                         | <b>31,9</b>  | <b>170,5</b>  | <b>6,6</b>  | <b>113,5</b>  | <b>69,4</b> | 1   |      |         |
| <b>2049</b>  | <b>37,7</b>   | <b>2,4</b>                                     | <b>3,3</b> | <b>1571</b>   | <b>588,8</b>  | <b>332,3</b>                         | <b>53,9</b>  | <b>182,5</b>  | <b>10,8</b>   | <b>140,0</b>  | <b>94,4</b> | 2   |      |         |
| 164  | -6,3  | 1,9  | 1,8        | 171   | 576,9   | 329,2                                | 58,1   | 208,6   | 11,8  | 125,7   | 136,3       | 3   |      |         |
| 211  | 73,0  | 2,6  | 4,5        | 102   | 535,7   | 302,4                                | 39,0   | 161,5   | —   | 118,4   | —           | 4   |      |         |
| 225  | 97,4  | 1,6  | 3,0        | 248   | 604,1   | 362,7                                | 52,7   | 166,8   | 19,9  | 131,1   | 140,8       | 5   |      |         |
| 493  | 20,5  | 3,9  | 4,5        | 408   | 583,6   | 332,8                                | 19,7   | 41,5  | —   | 40,0  | 1,6         | 6   |      |         |
| 267  | 138,4   | 1,3  | 3,0        | 287   | 623,9   | 342,2                                | 75,0   | 179,9   | 25,4  | 104,8   | 29,2        | 7   |      |         |
| 110  | -11,3   | 2,3  | 2,1        | 118   | 635,0   | 359,5                                | 49,7   | 162,1   | 7,3   | 177,8   | 16,1        | 8   |      |         |
| 72   | 157,1   | 0,7  | 1,8        | 42  | 631,8   | 350,6                                | 49,9   | 175,2   | —   | 193,8   | 12,7        | 9   |      |         |
| 507  | 25,5  | 3,2  | 4,1        | 195   | 553,7   | 302,4                                | 76,0   | 320,4   | 13,1  | 245,1   | 261,7       | 10  |      |         |
| <b>2293</b>  | <b>46,8</b>   | <b>2,1</b>                                     | <b>3,0</b> | <b>2693</b>   | <b>613,5</b>  | <b>349,2</b>                         | <b>48,5</b>  | <b>179,4</b>  | <b>14,5</b>   | <b>155,2</b>  | <b>84,7</b> | 11  |      |         |
| 54   | 42,1  | 1,2  | 1,7        | 124   | 572,3   | 325,3                                | 32,8   | 185,1   | —   | 156,6   | —           | 12  |      |         |
| 102  | 37,8  | 1,6  | 2,2        | 114   | 595,7   | 362,5                                | 49,5   | 166,1   | 11,5  | 110,2   | —           | 13  |      |         |
| 280  | 16,2  | 2,9  | 3,2        | 338   | 659,0   | 370,1                                | 35,4   | 26,4  | 6,4   | 91,1  | 25,6        | 14  |      |         |
| 100  | -31,5   | 1,9  | 1,3        | 227   | 616,5   | 363,3                                | 44,5   | 178,3   | 8,3   | 166,7   | —           | 15  |      |         |
| 101  | 11,0  | 1,7  | 1,9        | 189   | 639,1   | 352,7                                | 52,2   | 206,5   | 14,9  | 119,2   | 37,4        | 16  |      |         |
| 175  | 127,3   | 1,5  | 3,4        | 223   | 634,2   | 356,9                                | 43,8   | 104,7   | 39,3  | 138,2   | 5,1         | 17  |      |         |
| 189  | 152,0   | 0,9  | 2,3        | 325   | 618,9   | 347,4                                | —  | —   | —   | 2,9   | 7,2         | 18  |      |         |
| 113  | -25,2   | 2,6  | 2,0        | 256   | 532,1   | 337,9                                | 42,8   | 161,4   | 27,9  | 149,3   | 4,1         | 19  |      |         |
| 218  | 45,3  | 2,2  | 3,2        | 219   | 597,2   | 338,2                                | 63,5   | 203,4   | 8,3   | 74,2  | 36,9        | 20  |      |         |
| 225  | 31,6  | 2,4  | 3,0        | 276   | 642,3   | 355,1                                | 31,8   | 145,6   | 35,0  | 204,4   | 82,0        | 21  |      |         |
| 128  | -11,7   | 2,7  | 2,4        | 120   | 590,4   | 343,2                                | 57,2   | 439,3   | 20,3  | 463,7   | 263,7       | 22  |      |         |
| 608  | 199,5   | 2,6  | 7,9        | 282   | 611,2   | 324,2                                | 126,7  | 428,6   | 8,6   | 258,5   | 473,2       | 23  |      |         |

wania przedszkolnego. <sup>f</sup>Łącznie z uzupełniającymi liceami ogólnokształcącymi. <sup>g</sup> Łącznie z technikami uzupełniającymi i ogólnokształcącymi szkołami artystycznymi

<sup>f</sup> Including supplementary general secondary schools. <sup>g</sup> Including supplementary technical secondary schools and general art schools leading to professional certification.

**II. WYBRANE DANE O PODREGIONACH (NTS 3) I POWIATACH (NTS 4) (cd.)**  
**SELECTED DATA BY SUBREGIONS (NTS 3) AND POWIATS (NTS 4) (cont.)**

| Lp.<br>No. | WYSZCZEGÓLNIENIE<br>SPECIFICATION                              | Sieć rozdzielcza <sup>a</sup> na 100 km <sup>2</sup> w km<br>Distribution systems <sup>a</sup> per 100 km <sup>2</sup> in km |              |  |              |                             |              | Zasoby mieszkaniowe <sup>ab</sup><br>Dwelling stocks <sup>ab</sup> |  |             |
|------------|--|--|--------------|--|--------------|-----------------------------|--------------|--|--|-------------|
|            |  | wodociągowa<br>water supply system   |              | kanalizacyjna <sup>d</sup><br>sewage system <sup>d</sup> |              | gazowa<br>gas supply system |              | mieszkania na 1000<br>ludności<br>dwellings per 1000<br>population | przeciętna<br>powierzchnia<br>użytkowa<br>1 mieszkania<br>w m <sup>2</sup><br>average<br>useful floor<br>area<br>per dwelling<br>in m <sup>2</sup> |             |
|            |  | 2005   | 2012         | 2005   | 2012         | 2005                        | 2012         |  |  |             |
| 1          | <b>Podregion (Subregion)<br/>radomski .....</b>                | <b>75,6</b>  | <b>98,9</b>  | <b>17,3</b>  | <b>30,1</b>  | <b>17,5</b>                 | <b>19,7</b>  | <b>316,7</b>   | <b>337,0</b>   | <b>71,8</b> |
|            | Powiaty: Powiats:  |  |              |  |              |                             |              |  |  |             |
| 2          | białobrzeski .....   | 46,9   | 60,5         | 1,6  | 3,6          | 20,5                        | 22,2         | 321,8  | 340,9  | 81,7        |
| 3          | kozienicki .....   | 62,8   | 80,1         | 22,2   | 42,2         | 14,6                        | 18,9         | 330,3  | 343,9  | 77,0        |
| 4          | lipski .....   | 53,2   | 80,8         | 6,7  | 6,4          | —                           | —            | 332,1  | 363,2  | 79,6        |
| 5          | przysuski .....  | 57,3   | 78,5         | 6,3  | 19,3         | —                           | 0,0          | 308,2  | 334,6  | 76,6        |
| 6          | radomski .....   | 98,3   | 123,0        | 18,4   | 34,1         | 22,5                        | 24,5         | 283,1  | 289,3  | 80,8        |
| 7          | szydlowiecki .....   | 67,5   | 96,1         | 6,6  | 8,4          | 3,3                         | 3,9          | 299,0  | 314,9  | 75,1        |
| 8          | zwoleński .....  | 67,9   | 94,3         | 11,4   | 21,6         | 7,7                         | 7,8          | 297,0  | 321,0  | 81,3        |
|            | Miasto na prawach<br>powiatu:<br>City with powiat status:      |  |              |  |              |                             |              |  |  |             |
| 9          | Radom .....  | 387,3  | 441,5        | 272,9  | 390,9        | 305,9                       | 374,9        | 339,2  | 370,2  | 60,2        |
| 10         | <b>Podregion (Subregion)<br/>m.st. Warszawa .....</b>          | <b>399,9</b>   | <b>410,6</b> | <b>340,7</b>   | <b>380,8</b> | <b>483,9</b>                | <b>536,8</b> | <b>443,7</b>   | <b>508,6</b>   | <b>58,6</b> |
|            | Miasto na prawach<br>powiatu:<br>City with powiat status:      |  |              |  |              |                             |              |  |  |             |
| 11         | m.st. Warszawa .....   | 399,9  | 410,6        | 340,7  | 380,8        | 483,9                       | 536,8        | 443,7  | 508,6  | 58,6        |
| 12         | <b>Podregion (Subregion)<br/>warszawski<br/>wschodni .....</b> | <b>92,2</b>  | <b>123,1</b> | <b>21,4</b>  | <b>43,4</b>  | <b>50,6</b>                 | <b>59,7</b>  | <b>330,0</b>   | <b>348,0</b>   | <b>82,2</b> |
|            | Powiaty: Powiats:  |  |              |  |              |                             |              |  |  |             |
| 13         | garwoliński .....  | 87,3   | 105,7        | 10,7   | 22,7         | 27,7                        | 29,4         | 288,8  | 308,6  | 88,2        |
| 14         | legionowski .....  | 100,3  | 132,6        | 49,0   | 71,9         | 105,6                       | 139,8        | 342,3  | 374,1  | 85,2        |
| 15         | miński .....   | 105,6  | 143,2        | 20,6   | 33,3         | 26,2                        | 30,5         | 332,1  | 354,6  | 78,5        |
| 16         | nowodworski .....  | 92,4   | 122,9        | 17,0   | 35,0         | 24,8                        | 30,1         | 338,3  | 356,5  | 74,0        |
| 17         | otwocki .....  | 116,5  | 162,5        | 26,6   | 62,7         | 64,7                        | 82,8         | 348,7  | 368,2  | 81,7        |
| 18         | wolomiński .....   | 63,2   | 93,1         | 25,4   | 65,5         | 98,4                        | 109,9        | 330,5  | 335,9  | 83,9        |
| 19         | <b>Podregion (Subregion)<br/>warszawski<br/>zachodni .....</b> | <b>129,8</b>   | <b>166,4</b> | <b>34,1</b>  | <b>65,2</b>  | <b>81,6</b>                 | <b>99,0</b>  | <b>354,2</b>   | <b>377,8</b>   | <b>87,0</b> |
|            | Powiaty: Powiats:  |  |              |  |              |                             |              |  |  |             |
| 20         | grodziski .....  | 208,0  | 252,6        | 37,3   | 105,1        | 117,1                       | 158,9        | 365,5  | 373,1  | 89,5        |
| 21         | grójcecki .....  | 71,2   | 97,3         | 11,6   | 16,5         | 60,7                        | 66,9         | 333,5  | 355,7  | 80,2        |
| 22         | piaseczyński .....   | 185,5  | 230,0        | 54,9   | 138,2        | 140,0                       | 165,9        | 358,8  | 409,0  | 93,0        |
| 23         | pruszkowski .....  | 234,5  | 292,2        | 139,7  | 224,0        | 284,0                       | 340,8        | 369,2  | 383,2  | 85,4        |
| 24         | sochaczewski .....   | 128,9  | 157,5        | 15,6   | 23,9         | —                           | 9,9          | 326,5  | 335,6  | 77,5        |
| 25         | warszawski zachodni .....                                      | 129,1  | 169,2        | 50,9   | 86,7         | 120,1                       | 146,2        | 343,6  | 372,8  | 104,9       |
| 26         | żyrardowski .....  | 103,9  | 148,8        | 21,2   | 30,1         | 19,0                        | 20,1         | 376,4  | 386,4  | 65,7        |

<sup>a</sup> Stan w dniu 31 XII. <sup>b</sup> Na podstawie bilansów. <sup>c</sup> Bez szkół specjalnych. <sup>d</sup> Łącznie z kolektorami. <sup>e</sup> Bez dzieci w wieku 6 lat objętych edukacją w placówkach wychowawczych uprawniających zawodowo.

<sup>a</sup> As of 31 XII. <sup>b</sup> Based on balances. <sup>c</sup> Excluding special schools. <sup>d</sup> Including collectors. <sup>e</sup> Excluding children aged 6 attending pre-primary education establishments.

| Mieszkania oddane do użytkowania<br><i>Dwellings completed</i> |   |  |            | Mieszkania, których budowę rozpoczęto w 2012 r.<br><i>Dwellings in which construction has begun in 2012</i> | Uczniowie w szkołach dla dzieci i młodzieży <sup>e</sup> na 10 tys. ludności<br><i>Pupils and students of schools for children and youth<sup>e</sup> per 10 thous. population</i> |                                      |  |   |   |   |             | Uczniowie szkół policealnych <sup>f</sup> na 10 tys. ludności<br><i>Students of post-secondary schools<sup>f</sup> per 10 thous. population</i> | Lp. No. |
|--|---|--|------------|---|---|--------------------------------------|--|---|---|---|-------------|---|---------|
| ogółem<br><i>total</i>   | wzrost lub spadek w stosunku do 2005 r. w %<br><i>increase or decrease in relation to 2005 in %</i> | na 1000 ludności<br><i>per 1000 population</i> |            |   | podstawowych <sup>e</sup><br><i>primary<sup>e</sup></i>   | gimnazjach<br><i>lower secondary</i> | zasadniczych zawodowych<br><i>basic vocational</i> | liceach ogólnokształcących <sup>f</sup><br><i>general secondary<sup>f</sup></i> | liceach profilowanych<br><i>specialized secondary</i> | technikach <sup>g</sup><br><i>technical secondary<sup>g</sup></i> |             |   |         |
|  |   | 2012   | 2005       |   |   |                                      |  |   |   |   | 2012        |   |         |
| <b>1707</b>  | <b>27,0</b>   | <b>2,1</b>                                     | <b>2,7</b> | <b>2234</b>   | <b>582,6</b>  | <b>325,9</b>                         | <b>53,1</b>  | <b>163,3</b>  | <b>3,1</b>  | <b>145,8</b>  | <b>63,1</b> | 1   |         |
| 98   | 117,8   | 1,3  | 2,9        | 114   | 667,7   | 358,4                                | 58,4   | 122,6   | 11,6  | 181,9   | —           | 2   |         |
| 183  | 35,6  | 2,2  | 2,9        | 161   | 566,8   | 321,6                                | 67,0   | 133,4   | —   | 94,9  | 21,8        | 3   |         |
| 77   | 42,6  | 1,5  | 2,1        | 71  | 516,8   | 299,0                                | 42,9   | 119,0   | —   | 81,1  | 96,1        | 4   |         |
| 79   | 75,6  | 1,0  | 1,8        | 149   | 570,1   | 351,7                                | 44,4   | 174,9   | 4,4   | 144,7   | 36,1        | 5   |         |
| 573  | 93,6  | 2,0  | 3,8        | 707   | 638,8   | 338,6                                | 13,7   | 61,4  | —   | 55,1  | 14,7        | 6   |         |
| 96   | 6,7   | 2,2  | 2,4        | 156   | 596,7   | 341,3                                | 52,7   | 125,7   | —   | 37,9  | —           | 7   |         |
| 139  | 148,2   | 1,5  | 3,7        | 139   | 595,6   | 362,3                                | 68,5   | 150,5   | 5,4   | 73,6  | 7,6         | 8   |         |
| 462  | -25,8   | 2,7  | 2,1        | 737   | 544,0   | 303,8                                | 76,2   | 261,9   | 5,2   | 259,8   | 138,6       | 9   |         |
| <b>13496</b>   | <b>-6,5</b>   | <b>8,5</b>                                     | <b>7,9</b> | <b>11797</b>  | <b>510,6</b>  | <b>213,8</b>                         | <b>11,4</b>  | <b>222,9</b>  | <b>2,8</b>  | <b>98,9</b>   | <b>89,1</b> | 10  |         |
| 13496  | -6,5  | 8,5  | 7,9        | 11797   | 510,6   | 213,8                                | 11,4   | 222,9   | 2,8   | 98,9  | 89,1        | 11  |         |
| <b>5156</b>  | <b>4,3</b>  | <b>6,7</b>                                     | <b>6,5</b> | <b>4339</b>   | <b>657,4</b>  | <b>314,8</b>                         | <b>34,7</b>  | <b>107,5</b>  | <b>9,4</b>  | <b>96,0</b>   | <b>37,6</b> | 12  |         |
| 443  | 24,4  | 3,3  | 4,1        | 420   | 680,2   | 363,8                                | 64,1   | 170,6   | 6,2   | 209,4   | 6,8         | 13  |         |
| 786  | -25,9   | 11,1   | 7,2        | 538   | 658,5   | 284,7                                | 15,1   | 130,3   | 4,6   | 37,1  | 55,7        | 14  |         |
| 1232   | 40,6  | 6,3  | 8,3        | 748   | 648,1   | 337,1                                | 47,2   | 120,3   | 11,2  | 132,7   | 27,5        | 15  |         |
| 345  | 62,7  | 2,8  | 4,4        | 371   | 601,2   | 307,8                                | 42,3   | 88,1  | 16,2  | 90,7  | 1,7         | 16  |         |
| 525  | -13,5   | 5,3  | 4,3        | 408   | 595,4   | 282,8                                | 26,6   | 106,7   | 10,9  | 82,6  | 48,4        | 17  |         |
| 1825   | -0,3  | 9,2  | 8,1        | 1854  | 705,1   | 310,8                                | 23,5   | 64,8  | 9,0   | 55,1  | 57,1        | 18  |         |
| <b>5853</b>  | <b>31,0</b>   | <b>6,2</b>                                     | <b>7,5</b> | <b>4617</b>   | <b>629,0</b>  | <b>287,7</b>                         | <b>23,5</b>  | <b>107,2</b>  | <b>3,9</b>  | <b>75,6</b>   | <b>28,7</b> | 19  |         |
| 856  | 23,3  | 9,0  | 9,8        | 433   | 694,5   | 314,8                                | 35,6   | 114,9   | 7,3   | 107,7   | 26,6        | 20  |         |
| 412  | 37,3  | 3,1  | 4,2        | 282   | 607,7   | 319,7                                | 44,1   | 120,5   | 2,6   | 124,0   | 18,3        | 21  |         |
| 1731   | 6,7   | 11,4   | 10,3       | 1482  | 703,8   | 290,5                                | 13,1   | 100,4   | 5,6   | 67,2  | 37,9        | 22  |         |
| 458  | -47,8   | 6,1  | 2,9        | 366   | 585,5   | 250,0                                | 8,9  | 103,8   | 4,0   | 14,9  | 53,4        | 23  |         |
| 410  | 107,1   | 2,4  | 4,8        | 270   | 614,6   | 324,4                                | 46,1   | 162,7   | —   | 155,8   | 38,6        | 24  |         |
| 1769   | 187,6   | 6,2  | 16,2       | 1352  | 582,4   | 255,9                                | 0,0  | 37,4  | —   | 41,2  | —           | 25  |         |
| 217  | 34,0  | 2,2  | 2,8        | 432   | 588,3   | 291,1                                | 44,0   | 140,9   | 7,3   | 79,0  | 3,7         | 26  |         |

wania przedszkolnego. <sup>f</sup>Łącznie z uzupełniającymi liceami ogólnokształcącymi. <sup>g</sup>Łącznie z technikami uzupełniającymi i ogólnokształcącymi szkołami artystycznymi

<sup>f</sup> Including supplementary general secondary schools. <sup>g</sup> Including supplementary technical secondary schools and general art schools leading to professional certification.

**II. WYBRANE DANE O PODREGIONACH (NTS 3) I POWIATACH (NTS 4) (cd.)**  
**SELECTED DATA BY SUBREGIONS (NTS 3) AND POWIATS (NTS 4) (cont.)**

| Lp.<br>No. | WYSZCZEGÓLNIENIE<br>SPECIFICATION   | Dzieci w przedszkolach<br>na 100 miejsc<br><i>Children attending<br/>nursery schools<br/>per 100 places</i> |                   | Łóżka w szpitalach<br>ogólnych <sup>a</sup> na 10 tys.<br>ludności<br><i>Beds in general<br/>hospitals<sup>a</sup> per 10 thous.<br/>population</i> |                   | Liczba ludności <sup>a</sup> na<br><i>Population<sup>a</sup> per</i>   |             | Biblioteki<br><i>Public</i>   |             |  |             |
|------------|---|---|-------------------|---|-------------------|--|-------------|---|-------------|--|-------------|
|            |   |   |                   |   |                   | 1 podmiot ambulatoryjnej<br>opieki zdrowotnej <sup>c</sup><br><i>provider of out-patient<br/>health care<sup>c</sup></i> |             | 1 aptekę<br>ogólnodostępną<br><i>general available<br/>pharmacy</i> |             | księgozbiór <sup>a</sup> w wol.<br><i>collection<sup>a</sup> in vol.</i> |             |
|            |   | 2005  | 2012 <sup>b</sup> | 2005  | 2012 <sup>b</sup> | 2005   | 2012        | 2005  | 2012        | 2005   | 2012        |
| 1          | <b>WOJEWÓDZTWO .....</b><br><b>VOIVODSHIP</b>                                 | <b>97</b>   | <b>95</b>         | <b>45,6</b>   | <b>49,5</b>       | <b>2648</b>  | <b>1832</b> | <b>4861</b>   | <b>3345</b> | <b>3240</b>  | <b>3268</b> |
| 2          | <b>Podregion (Subregion)</b><br><b>ciechanowsko-</b><br><b>-plocki .....</b>  | <b>96</b>   | <b>99</b>         | <b>44,6</b>   | <b>48,1</b>       | <b>2851</b>  | <b>1880</b> | <b>4386</b>   | <b>3935</b> | <b>3778</b>  | <b>3590</b> |
|            | <i>Powiaty: Powiats:</i>  |   |                   |   |                   |  |             |   |             |  |             |
| 3          | ciechanowski .....  | 97  | 98                | 78,7  | 72,9              | 3038   | 1862        | 3798  | 3041        | 4246   | 3878        |
| 4          | gostyński .....   | 93  | 100               | 67,5  | 76,6              | 5893   | 2027        | 5238  | 3587        | 4172   | 4322        |
| 5          | mławski .....   | 96  | 92                | 21,2  | 26,2              | 2163   | 1861        | 5252  | 4961        | 3953   | 3513        |
| 6          | plocki .....  | 88  | 106               | —   | —                 | 3936   | 2092        | 5594  | 6161        | 4142   | 3717        |
| 7          | płoński .....   | 99  | 94                | 26,6  | 28,8              | 2502   | 1817        | 4608  | 3871        | 2936   | 2763        |
| 8          | sierpecki .....   | 109   | 105               | 32,1  | 37,0              | 2998   | 1727        | 5997  | 4118        | 4542   | 4591        |
| 9          | żuromiński .....  | 102   | 100               | 35,9  | 37,2              | 2869   | 1919        | 8033  | 4478        | 4237   | 2991        |
|            | <i>Miasto na prawach<br/>powiatu:<br/>City with powiat status:</i>            |   |                   |   |                   |  |             |   |             |  |             |
| 10         | Plock .....   | 95  | 100               | 83,0  | 97,5              | 2360   | 1792        | 2897  | 3170        | 3004   | 3390        |
| 11         | <b>Podregion (Subregion)</b><br><b>ostrolęcko-</b><br><b>-siedlecki .....</b> | <b>96</b>   | <b>103</b>        | <b>37,7</b>   | <b>40,1</b>       | <b>1772</b>  | <b>1586</b> | <b>4975</b>   | <b>3802</b> | <b>4251</b>  | <b>4080</b> |
|            | <i>Powiaty: Powiats:</i>  |   |                   |   |                   |  |             |   |             |  |             |
| 12         | łosicki .....   | 88  | 89                | 35,3  | 38,1              | 3286   | 1405        | 4107  | 2937        | 3856   | 3920        |
| 13         | makowski .....  | 110   | 113               | 52,4  | 44,0              | 1662   | 1419        | 5170  | 4258        | 6273   | 5611        |
| 14         | ostrolęcki .....  | 100   | 111               | —   | —                 | 2479   | 2509        | 7024  | 5855        | 4190   | 3848        |
| 15         | ostrowski .....   | 108   | 151               | 28,2  | 30,3              | 1881   | 2083        | 5375  | 4167        | 4193   | 4333        |
| 16         | przasnyski .....  | 84  | 97                | 48,6  | 56,5              | 2654   | 1681        | 4424  | 4138        | 4623   | 4762        |
| 17         | pułtowski .....   | 90  | 93                | 28,8  | 32,9              | 2127   | 1557        | 3646  | 3212        | 4172   | 3819        |
| 18         | siedlecki .....   | 99  | 101               | —   | —                 | 2518   | 2101        | 10072   | 7448        | 4129   | 3821        |
| 19         | sokolowski .....  | 86  | 107               | 45,5  | 57,8              | 1903   | 1655        | 6343  | 4689        | 4797   | 4379        |
| 20         | węgrowski .....   | 103   | 101               | 26,0  | 25,2              | 2520   | 1995        | 6803  | 4522        | 4677   | 4154        |
| 21         | wyszkowski .....  | 97  | 101               | 30,1  | 29,9              | 1834   | 1476        | 5961  | 3885        | 3800   | 3477        |
|            | <i>Miasta na prawach<br/>powiatu:<br/>Cities with powiat status:</i>          |   |                   |   |                   |  |             |   |             |  |             |
| 22         | Ostrolęka .....   | 108   | 97                | 83,4  | 92,9              | 561  | 772         | 3167  | 2131        | 3282   | 3444        |
| 23         | Siedlce .....   | 91  | 98                | 98,2  | 103,9             | 1751   | 1295        | 2964  | 2315        | 3559   | 3943        |

<sup>a</sup> Stan w dniu 31 XII. <sup>b</sup> W ciągu roku. <sup>c</sup> Przychodnie łącznie z praktykami lekarskimi. <sup>d</sup> Łącznie z punktami bibliotecznymi. <sup>e</sup> Bez wypożyczeń międzybibliotecznych, narodowej i spraw wewnętrznych oraz Agencji Bezpieczeństwa Wewnętrznego; łącznie z łózkami i inkubatorami dla noworodków. <sup>f</sup> Bez pokoi gościnnych i kwater <sup>a</sup> As of 31 XII. <sup>b</sup> During the year. <sup>c</sup> Out-patient departments including medical practices. <sup>d</sup> Including library service points. <sup>e</sup> Excluding interlibrary lending. <sup>f</sup> As of 31 Interior, the Internal Security Agency; including beds and incubators for newborns. <sup>i</sup> Excluding rooms for rent and agrotourism lodgings. <sup>k</sup> Concern establishments

| publiczne (z filiami)<br>libraries (with branches)                           |  | Widzowie w kinach stałych <sup>b</sup><br>Audience in fixed cinemas <sup>b</sup> |      |      |      | Baza noclegowa turystyki<br>Tourist accommodation establishments |                   |  |  |                     |  |                   | Lp.<br>No. |
|--|--|--|------|------|------|--|-------------------|--|--|---------------------|--|-------------------|------------|
| wypożyczenia księgozbioru <sup>bde</sup> w wol. loans <sup>bde</sup> in vol. | czytelnicy <sup>bd</sup> borrowers <sup>bd</sup> | 2005   | 2012 | 2005 | 2012 | miejsca noclegowe <sup>f</sup><br>number of beds <sup>f</sup>    |                   | stopień wykorzystania w %<br>occupancy rate in % | udzielone noclegi <sup>b</sup><br>nights spent (overnight stay) <sup>b</sup> |                     | korzystający z noclegów <sup>b</sup><br>tourists accommodated <sup>b</sup> |                   |            |
|  |  |  |      |      |      | ogółem<br>total  | 2005 <sup>i</sup> |  | 2012 <sup>k</sup>  | 2005 <sup>i</sup>   | 2012 <sup>k</sup>  | 2005 <sup>i</sup> |            |
| na 1000 ludności<br>per 1000 population                                      |  |  |      |      |      |  |                   |  |  | w tys.<br>in thous. |  |                   |            |
| 2005   | 2012   | 2005   | 2012 | 2005 | 2012 | 2005 <sup>i</sup>  | 2012 <sup>k</sup> | 2005 <sup>i</sup>                                | 2012 <sup>k</sup>  | 2005 <sup>i</sup>   | 2012 <sup>k</sup>  |                   |            |
| 3259   | 2917   | 179  | 182  | 1270 | 1549 | 37040  | 45764             | 38,3   | 4280,7   | 5898,8              | 2162,1   | 3376,0            | 1          |
| 3487   | 2697   | 206  | 156  | 209  | 575  | 2649   | 3126              | 20,3   | 213,2  | 180,9               | 101,0  | 96,2              | 2          |
| 4206   | 3712   | 239  | 159  | 181  | 175  | 546  | 353               | 20,5   | 41,5   | 18,9                | 17,7   | 9,1               | 3          |
| 2524   | 2116   | 157  | 124  | 60   | 34   | 86   | 136               | #  | 6,9  | 5,9                 | 2,7  | 2,8               | 4          |
| 2131   | 1568   | 158  | 111  | 92   | 132  | 286  | 160               | 22,4   | 16,3   | 11,0                | 5,1  | 4,9               | 5          |
| 3066   | 2372   | 142  | 123  | —    | —    | 788  | 1304              | 20,3   | 49,5   | 69,1                | 30,1   | 32,9              | 6          |
| 2400   | 2107   | 155  | 131  | 111  | 99   | 223  | 280               | 20,4   | 22,7   | 20,0                | 12,0   | 12,1              | 7          |
| 3654   | 3148   | 188  | 170  | —    | 287  | 305  | 198               | 13,9   | 22,2   | 8,3                 | 9,8  | 6,3               | 8          |
| 1920   | 1203   | 140  | 95   | 57   | 68   | 8  | 28                | #  | 0,5  | 0,4                 | 0,5  | 0,1               | 9          |
| 5632   | 3853   | 345  | 255  | 732  | 2482 | 407  | 667               | 21,7   | 53,8   | 47,3                | 23,2   | 27,9              | 10         |
| 3407   | 2265   | 173  | 132  | 218  | 547  | 5334   | 4484              | 22,6   | 237,2  | 233,7               | 100,0  | 114,3             | 11         |
| 3798   | 3242   | 122  | 96   | 90   | 25   | 1487   | 1218              | 19,7   | 37,6   | 30,6                | 6,4  | 9,3               | 12         |
| 2628   | 2287   | 160  | 121  | 48   | 68   | 74   | 105               | 12,4   | 4,1  | 4,2                 | 2,1  | 1,6               | 13         |
| 1733   | 1370   | 118  | 100  | —    | —    | —  | 146               | 21,9   | —  | 10,0                | —  | 5,9               | 14         |
| 2954   | 2358   | 166  | 142  | 104  | 149  | 258  | 352               | 22,9   | 26,0   | 25,8                | 11,3   | 10,3              | 15         |
| 2148   | 1824   | 146  | 112  | —    | 32   | 199  | 74                | 32,7   | 4,0  | 8,5                 | 0,5  | 5,6               | 16         |
| 2734   | 2422   | 160  | 140  | 151  | 126  | 454  | 251               | 28,7   | 22,5   | 26,4                | 17,7   | 13,3              | 17         |
| 3043   | 2177   | 132  | 106  | —    | —    | 98   | 163               | 21,6   | 5,7  | 13,2                | 1,7  | 7,1               | 18         |
| 2323   | 1843   | 143  | 125  | 122  | 133  | 604  | 54                | 16,1   | 11,9   | 3,2                 | 3,3  | 2,6               | 19         |
| 2394   | 1852   | 132  | 106  | 87   | 171  | 481  | 494               | 20,8   | 10,2   | 17,0                | 2,8  | 9,2               | 20         |
| 2370   | 2278   | 157  | 122  | 184  | 48   | 421  | 488               | 26,1   | 56,0   | 39,0                | 22,8   | 25,1              | 21         |
| 2559   | 1861   | 314  | 193  | 1539 | 2339 | 315  | 299               | 38,3   | 24,3   | 23,1                | 11,9   | 9,2               | 22         |
| 10933  | 4019   | 310  | 209  | 442  | 3182 | 943  | 840               | 16,8   | 34,9   | 32,6                | 19,4   | 15,2              | 23         |

<sup>f</sup> Stan w dniu 31 VII. <sup>g</sup> Łącznie z zespólami wychowania przedszkolnego i punktami przedszkolnymi. <sup>h</sup> Łącznie z danymi o placówkach podległych resortom obrony agroturystycznych. <sup>k</sup> Dotyczy obiektów posiadających 10 i więcej miejsc noclegowych.

VII. <sup>g</sup> Including pre-primary education groups and pre-primary points. <sup>h</sup> Data include health care units subordinated to the Ministry of National Defence, the Ministry of possessing 10 and more bed places.

**II. WYBRANE DANE O PODREGIONACH (NTS 3) I POWIATACH (NTS 4) (cd.)**  
**SELECTED DATA BY SUBREGIONS (NTS 3) AND POWIATS (NTS 4) (cont.)**

| Lp.<br>No. | WYSZCZEGÓLNIENIE<br>SPECIFICATION                                | Dzieci w przedszkolach<br>na 100 miejsc<br><i>Children attending<br/>nursery schools<br/>per 100 places</i> |                   | Łóżka w szpitalach<br>ogólnych <sup>a</sup> na 10 tys.<br>ludności<br><i>Beds in general<br/>hospitals<sup>a</sup> per 10 thous.<br/>population</i> |                   | Liczba ludności <sup>a</sup> na<br><i>Population<sup>a</sup> per</i>   |             | Biblioteki<br><i>Public</i>   |             |  |             |
|------------|--|---|-------------------|---|-------------------|--|-------------|---|-------------|--|-------------|
|            |  |   |                   |   |                   | 1 podmiot ambulatoryjnej<br>opieki zdrowotnej <sup>c</sup><br><i>provider of out-patient<br/>health care<sup>c</sup></i> |             | 1 aptekę<br>ogólnodostępną<br><i>general available<br/>pharmacy</i> |             | księgozbiór <sup>a</sup> w wol.<br><i>collection<sup>a</sup> in vol.</i> |             |
|            |  | 2005  | 2012 <sup>b</sup> | 2005  | 2012 <sup>b</sup> | 2005   | 2012        | 2005  | 2012        | 2005   | 2012        |
| 1          | <b>Podregion (Subregion)<br/>radomski.....</b>                   | <b>96</b>   | <b>94</b>         | <b>39,2</b>   | <b>38,2</b>       | <b>2308</b>  | <b>1817</b> | <b>4667</b>   | <b>3920</b> | <b>2894</b>  | <b>2683</b> |
|            | Powiaty: Powiats:  |   |                   |   |                   |  |             |   |             |  |             |
| 2          | białobrzęski .....   | 80  | 87                | —   | —                 | 2397   | 2251        | 4794  | 5627        | 3035   | 2815        |
| 3          | kozienicki .....   | 97  | 95                | 65,1  | 58,5              | 1993   | 1557        | 4751  | 3892        | 2877   | 2620        |
| 4          | lipski .....   | 87  | 102               | 76,3  | 65,2              | 1600   | 1496        | 4601  | 4487        | 4421   | 4219        |
| 5          | przysuski .....  | 86  | 88                | 16,6  | 13,2              | 2196   | 1881        | 4881  | 4808        | 3358   | 3831        |
| 6          | radomski .....   | 98  | 100               | 15,9  | 16,5              | 3534   | 2897        | 6586  | 5795        | 3609   | 3068        |
| 7          | szydlowiecki .....   | 78  | 94                | —   | —                 | 2010   | 1767        | 6700  | 4064        | 3526   | 3421        |
| 8          | zwoleniński .....  | 88  | 94                | 12,1  | 9,4               | 2867   | 2317        | 5325  | 4634        | 4032   | 3914        |
|            | Miasto na prawach<br>powiatu:<br><i>City with powiat status:</i> |   |                   |   |                   |  |             |   |             |  |             |
| 9          | Radom .....  | 103   | 93                | 62,6  | 65,5              | 2083   | 1465        | 3662  | 2891        | 1785   | 1596        |
| 10         | <b>Podregion (Subregion)<br/>m.st. Warszawa .....</b>            | <b>96</b>   | <b>95</b>         | <b>63,0</b>   | <b>71,6</b>       | <b>2665</b>  | <b>1584</b> | <b>5129</b>   | <b>2850</b> | <b>3147</b>  | <b>3671</b> |
|            | Miasto na prawach<br>powiatu:<br><i>City with powiat status:</i> |   |                   |   |                   |  |             |   |             |  |             |
| 11         | m.st. Warszawa .....   | 96  | 95                | 63,0  | 71,6              | 2665   | 1584        | 5129  | 2850        | 3147   | 3671        |
| 12         | <b>Podregion (Subregion)<br/>warszawski<br/>wschodni .....</b>   | <b>101</b>  | <b>92</b>         | <b>30,2</b>   | <b>32,8</b>       | <b>3828</b>  | <b>2610</b> | <b>4742</b>   | <b>3464</b> | <b>2869</b>  | <b>2678</b> |
|            | Powiaty: Powiats:  |   |                   |   |                   |  |             |   |             |  |             |
| 13         | garwoliński .....  | 102   | 103               | 19,4  | 27,0              | 2311   | 1724        | 3937  | 3103        | 3430   | 3469        |
| 14         | legionowski .....  | 95  | 92                | 1,5   | 10,0              | 3546   | 2243        | 4559  | 3140        | 2214   | 2145        |
| 15         | miński .....   | 103   | 92                | 29,1  | 25,2              | 4534   | 3238        | 5205  | 3310        | 3109   | 2831        |
| 16         | nowodworski .....  | 90  | 94                | 19,2  | 20,3              | 3603   | 2611        | 5045  | 3560        | 2872   | 3128        |
| 17         | otwocki .....  | 107   | 94                | 93,6  | 108,1             | 3399   | 2837        | 4280  | 3128        | 3153   | 2791        |
| 18         | wołomiński .....   | 105   | 88                | 18,1  | 15,4              | 6098   | 3091        | 5295  | 4258        | 2554   | 2239        |
| 19         | <b>Podregion (Subregion)<br/>warszawski<br/>zachodni .....</b>   | <b>99</b>   | <b>92</b>         | <b>34,9</b>   | <b>37,5</b>       | <b>3535</b>  | <b>2225</b> | <b>4906</b>   | <b>3319</b> | <b>2617</b>  | <b>2406</b> |
|            | Powiaty: Powiats:  |   |                   |   |                   |  |             |   |             |  |             |
| 20         | grodziski .....  | 100   | 88                | 35,0  | 38,4              | 3375   | 2431        | 5176  | 3241        | 2281   | 1688        |
| 21         | grójcecki .....  | 99  | 96                | 38,3  | 41,2              | 2540   | 2013        | 5079  | 3182        | 2960   | 2642        |
| 22         | piaseczyński .....   | 97  | 90                | 56,0  | 55,8              | 4778   | 2166        | 4778  | 3017        | 2422   | 2467        |
| 23         | pruszkowski .....  | 95  | 89                | 17,8  | 27,6              | 4541   | 2119        | 4688  | 3267        | 2535   | 2476        |
| 24         | sochaczewski .....   | 88  | 96                | 41,5  | 40,4              | 2692   | 2241        | 6419  | 4055        | 3219   | 2787        |
| 25         | warszawski zachodni .....  | 104   | 96                | 15,0  | 14,7              | 4558   | 2741        | 5277  | 3780        | 1926   | 2008        |
| 26         | żyrardowski .....  | 110   | 93                | 42,7  | 41,4              | 2668   | 2070        | 3735  | 3191        | 3312   | 2787        |

<sup>a</sup> Stan w dniu 31 XII. <sup>b</sup> W ciągu roku. <sup>c</sup> Przychodnie łącznie z praktykami lekarskimi. <sup>d</sup> Łącznie z punktami bibliotecznymi. <sup>e</sup> Bez wypożyczeń międzybibliotecznych, narodowej i spraw wewnętrznych oraz Agencji Bezpieczeństwa Wewnętrznego; łącznie z łóżkami i inkubatorami dla noworodków. <sup>f</sup> Bez pokoi gościnnych i kwater <sup>a</sup> As of 31 XII. <sup>b</sup> During the year. <sup>c</sup> Out-patient departments including medical practices. <sup>d</sup> Including library service points. <sup>e</sup> Excluding interlibrary lending. <sup>f</sup> As of 31 Interior, the Internal Security Agency; including beds and incubators for newborns. <sup>i</sup> Excluding rooms for rent and agrotourism lodgings. <sup>k</sup> Concern establishments

| publiczne (z filiami)<br>libraries (with branches)                           |  | Widzowie w kinach stałych <sup>b</sup><br>Audience in fixed cinemas <sup>b</sup> |            |             |             | Baza noclegowa turystyki<br>Tourist accommodation establishments |  |  |                   |  |                   |               | Lp.<br>No. |
|--|--|--|------------|-------------|-------------|--|--|--|-------------------|--|-------------------|---------------|------------|
| wypożyczenia księgozbioru <sup>bde</sup> w wol. loans <sup>bde</sup> in vol. | czytelnicy <sup>bd</sup> borrowers <sup>bd</sup> | na 1000 ludności<br>per 1000 population  |            |             |             | miejsca noclegowe <sup>f</sup><br>number of beds <sup>f</sup>    |  | udzielone noclegi <sup>b</sup><br>nights spent (overnight stay) <sup>b</sup> |                   | korzystający z noclegów <sup>b</sup><br>tourists accommodated <sup>b</sup> |                   |               |            |
|  |  | 2005   | 2012       | 2005        | 2012        | ogółem<br>total  | stopień wykorzystania w %<br>occupancy rate in % | 2005 <sup>i</sup>  | 2012 <sup>k</sup> | 2005 <sup>i</sup>  | 2012 <sup>k</sup> |               |            |
| <b>2309</b>  | <b>2092</b>                                      | <b>132</b>   | <b>126</b> | <b>168</b>  | <b>740</b>  | <b>2087</b>  | <b>2290</b>                                      | <b>23,9</b>  | <b>149,4</b>      | <b>178,9</b>   | <b>64,7</b>       | <b>90,2</b>   |            |
| 2495   | 1750   | 124  | 99         | —           | —           | 54   | 82   | 15,4   | 3,6               | 4,6  | 1,7               | 4,0           | 2          |
| 2813   | 2418   | 142  | 163        | —           | —           | 449  | 332  | 28,0   | 21,9              | 28,1   | 7,6               | 8,6           | 3          |
| 3560   | 3500   | 152  | 143        | 20          | —           | 40   | 40   | #  | 2,8               | 1,0  | 1,3               | 0,1           | 4          |
| 2510   | 2157   | 151  | 131        | 49          | 13          | 191  | 173  | #  | 5,6               | 12,1   | 1,4               | 2,2           | 5          |
| 2481   | 2054   | 144  | 119        | —           | —           | 455  | 370  | 13,0   | 19,2              | 14,7   | 11,8              | 10,4          | 6          |
| 2220   | 1983   | 121  | 111        | —           | —           | 185  | 259  | 34,3   | 15,9              | 28,0   | 7,4               | 14,6          | 7          |
| 2841   | 2937   | 128  | 174        | —           | —           | —  | 40   | #  | —                 | 0,8  | —                 | 0,6           | 8          |
| 1722   | 1711   | 119  | 116        | 449         | 2094        | 713  | 994  | 25,8   | 80,3              | 89,6   | 33,5              | 49,6          | 9          |
| <b>3937</b>  | <b>3929</b>                                      | <b>215</b>   | <b>270</b> | <b>3377</b> | <b>3718</b> | <b>21336</b>   | <b>25382</b>                                     | <b>47,6</b>  | <b>3106,6</b>     | <b>4326,2</b>  | <b>1633,1</b>     | <b>2495,5</b> | 10         |
| 3937   | 3929   | 215  | 270        | 3377        | 3718        | 21336  | 25382  | 47,6   | 3106,6            | 4326,2   | 1633,1            | 2495,5        | 11         |
| <b>2846</b>  | <b>2570</b>                                      | <b>153</b>   | <b>150</b> | <b>63</b>   | <b>79</b>   | <b>3498</b>  | <b>6105</b>                                      | <b>25,7</b>  | <b>360,7</b>      | <b>543,5</b>   | <b>159,9</b>      | <b>322,5</b>  | 12         |
| 2597   | 2276   | 154  | 138        | 149         | 328         | 801  | 757  | 29,9   | 53,7              | 49,0   | 12,7              | 22,5          | 13         |
| 3848   | 3149   | 152  | 152        | —           | 5           | 1346   | 2794   | 24,8   | 156,8             | 266,1  | 90,4              | 166,3         | 14         |
| 2941   | 2614   | 166  | 176        | 182         | 12          | 420  | 797  | 21,6   | 31,7              | 60,7   | 16,4              | 24,5          | 15         |
| 2985   | 2284   | 165  | 144        | 46          | 128         | 314  | 490  | 19,5   | 29,5              | 33,0   | 9,2               | 15,4          | 16         |
| 2945   | 2742   | 179  | 151        | 11          | 7           | 395  | 607  | 35,5   | 55,6              | 74,4   | 25,3              | 56,9          | 17         |
| 2325   | 2408   | 123  | 138        | —           | 62          | 222  | 660  | 27,1   | 33,4              | 60,3   | 5,9               | 36,8          | 18         |
| <b>2555</b>  | <b>2517</b>                                      | <b>145</b>   | <b>137</b> | <b>516</b>  | <b>684</b>  | <b>2136</b>  | <b>4377</b>                                      | <b>28,9</b>  | <b>213,7</b>      | <b>435,6</b>   | <b>103,4</b>      | <b>257,4</b>  | 19         |
| 2341   | 2365   | 139  | 162        | 60          | 769         | 81   | 265  | 22,4   | 5,8               | 23,4   | 4,7               | 15,1          | 20         |
| 1703   | 1772   | 137  | 111        | 18          | 112         | 145  | 385  | 36,3   | 14,7              | 44,7   | 6,0               | 30,1          | 21         |
| 2971   | 2595   | 162  | 134        | 2           | 7           | 720  | 875  | 28,1   | 76,0              | 83,3   | 15,5              | 46,4          | 22         |
| 2897   | 2561   | 153  | 158        | 2438        | 2645        | 514  | 976  | 31,9   | 58,4              | 107,8  | 44,0              | 61,7          | 23         |
| 2793   | 2620   | 160  | 136        | 141         | 154         | 151  | 302  | 23,3   | 17,8              | 22,8   | 8,8               | 13,4          | 24         |
| 2405   | 3283   | 116  | 123        | —           | 143         | 194  | 915  | 25,3   | 11,5              | 83,1   | 8,4               | 51,5          | 25         |
| 2359   | 2184   | 135  | 132        | —           | 156         | 331  | 659  | 32,6   | 29,5              | 70,6   | 16,0              | 39,2          | 26         |

<sup>f</sup> Stan w dniu 31 VII. <sup>g</sup> Łącznie z zespołami wychowania przedszkolnego i punktami przedszkolnymi. <sup>h</sup> Łącznie z danymi o placówkach podległych resortom obrony agroturystycznych. <sup>k</sup> Dotyczy obiektów posiadających 10 i więcej miejsc noclegowych.

VII. <sup>g</sup> Including pre-primary education groups and pre-primary points. <sup>h</sup> Data include health care units subordinated to the Ministry of National Defence, the Ministry of possessing 10 and more bed places.

**II. WYBRANE DANE O PODREGIONACH (NTS 3) I POWIATACH (NTS 4) (cd.)**  
**SELECTED DATA BY SUBREGIONS (NTS 3) AND POWIATS (NTS 4) (cont.)**

| Lp.<br>No. | WYSZCZEGÓLNIENIE<br>SPECIFICATION  | Powierzchnia gruntów leśnych <sup>a</sup> w tys. ha<br><i>Forest land<sup>a</sup> in thous. ha</i> |  |  |                              | Produkcja sprzedana przemysłu <sup>b</sup><br>(ceny bieżące)<br><i>Sold production of industry<sup>b</sup><br/>(current prices)</i> |                 |              |               | Dochody budżetów powiatów<br><i>Revenue of powiats budgets</i> |            |
|------------|--|--|--|--|------------------------------|---|-----------------|--------------|---------------|--|------------|
|            |  | ogółem<br><i>total</i>   | las publiczne<br><i>public forests</i> | las prywatne<br><i>private forests</i> | w mln zł<br><i>in mln zł</i> |   | 2005            | 2012         | 2005          | 2012   |            |
|            |  |  |  |  | 2005                         | 2012  |                 |              |               |  |            |
| 1          | <b>WOJEWÓDZTWO .....</b><br><b>VOIVODSHIP</b>                                | <b>798,5</b>   | <b>826,9</b>                           | <b>467,7</b>                           | <b>359,2</b>                 | <b>126249,0</b>   | <b>228549,3</b> | <b>24513</b> | <b>43178</b>  | <b>533</b>   | <b>859</b> |
| 2          | <b>Podregion (Subregion)</b><br><b>ciechanowsko-</b><br><b>płocki .....</b>  | <b>130,4</b>   | <b>134,4</b>                           | <b>82,4</b>                            | <b>52,0</b>                  | <b>25507,3</b>  | <b>67214,1</b>  | <b>40636</b> | <b>106646</b> | <b>x</b>   | <b>x</b>   |
|            | Powiaty: Powiats:  |  |  |  |                              |   |                 |              |               |  |            |
| 3          | ciechanowski .....   | 16,6   | 17,1                                   | 9,7                                    | 7,4                          | 1093,0  | 2461,6          | 11945        | 26964         | 592  | 938        |
| 4          | gostyniński .....  | 13,7   | 14,1                                   | 10,4                                   | 3,7                          | 214,7   | 412,4           | 4546         | 8824          | 640  | 1016       |
| 5          | mławski .....  | 22,2   | 23,3                                   | 12,5                                   | 10,8                         | #   | #               | #            | #             | 512  | 826        |
| 6          | płocki .....   | 31,1   | 31,4                                   | 23,3                                   | 8,1                          | 586,2   | 1417,0          | 5527         | 12813         | 483  | 802        |
| 7          | płoński .....  | 18,5   | 19,2                                   | 10,1                                   | 9,1                          | 684,1   | 1173,8          | 7811         | 13178         | 548  | 914        |
| 8          | sierpecki .....  | 11,5   | 11,7                                   | 6,9                                    | 4,8                          | 491,6   | 806,2           | 9095         | 15028         | 543  | 954        |
| 9          | żuromiński .....   | 16,4   | 17,1                                   | 9,5                                    | 7,6                          | 75,9  | 171,5           | 1883         | 4255          | 567  | 1026       |
|            | Miasto na prawach powiatu:<br><i>City with powiat status:</i>                |  |  |  |                              |   |                 |              |               |  |            |
| 10         | Płock .....  | 0,4  | 0,4                                    | 0,1                                    | 0,3                          | #   | #               | #            | #             | x  | x          |
| 11         | <b>Podregion (Subregion)</b><br><b>ostrolęcko-</b><br><b>siedlecki .....</b> | <b>311,1</b>   | <b>319,1</b>                           | <b>168,6</b>                           | <b>150,4</b>                 | <b>7240,6</b>   | <b>14087,0</b>  | <b>9628</b>  | <b>18598</b>  | <b>x</b>   | <b>x</b>   |
|            | Powiaty: Powiats:  |  |  |  |                              |   |                 |              |               |  |            |
| 12         | łosicki .....  | 15,8   | 16,9                                   | 8,3                                    | 8,6                          | #   | #               | #            | #             | 649  | 1063       |
| 13         | makowski .....   | 26,9   | 27,3                                   | 11,6                                   | 15,8                         | 148,5   | 329,0           | 3183         | 7017          | 595  | 955        |
| 14         | ostrolęcki .....   | 65,5   | 67,8                                   | 38,4                                   | 29,4                         | 667,8   | 1171,9          | 7933         | 13361         | 402  | 738        |
| 15         | ostrowski .....  | 34,3   | 34,6                                   | 22,4                                   | 12,2                         | 699,9   | 1118,0          | 9297         | 14854         | 493  | 823        |
| 16         | przasnyski .....   | 36,1   | 37,0                                   | 22,8                                   | 14,2                         | 581,3   | 759,4           | 10933        | 14090         | 859  | 1154       |
| 17         | pułtowski .....  | 15,8   | 16,1                                   | 11,9                                   | 4,2                          | 141,3   | 422,0           | 2768         | 8218          | 809  | 1118       |
| 18         | siedlecki .....  | 29,7   | 29,9                                   | 8,4                                    | 21,5                         | 333,9   | 941,9           | 4145         | 11500         | 231  | 491        |
| 19         | sokolowski .....   | 25,3   | 24,9                                   | 7,7                                    | 17,2                         | #   | #               | #            | #             | 567  | 1037       |
| 20         | węgrowski .....  | 31,9   | 34,4                                   | 14,3                                   | 20,1                         | 201,6   | 402,3           | 2960         | 5923          | 529  | 823        |
| 21         | wyszkowski .....   | 29,3   | 29,6                                   | 22,6                                   | 7,0                          | 279,9   | 1037,9          | 3907         | 14067         | 607  | 1012       |
|            | Miasta na prawach powiatu:<br><i>Cities with powiat status:</i>              |  |  |  |                              |   |                 |              |               |  |            |
| 22         | Ostrolęka .....  | 0,2  | 0,3                                    | 0,1                                    | 0,2                          | 1467,3  | 2166,9          | 27158        | 40597         | x  | x          |
| 23         | Siedlce .....  | 0,2  | 0,2                                    | 0,2                                    | 0,0                          | 1058,1  | 1837,3          | 13725        | 24018         | x  | x          |

*a* Stan w dniu 31 XII. *b* Dane dotyczą podmiotów gospodarczych, w których liczba pracujących przekracza 9 osób. *c* Według lokalizacji inwestycji. *d* Według siedziby *a* As of 31 XII. *b* Data concern economic entities employing more than 9 persons. *c* According to investment location. *d* According to seat of local unit. *e* In the

| Wydatki budżetów powiatów<br><i>Expenditure of powiat status budgets</i> | Dochody budżetów miast na prawach powiatu<br><i>Revenue of cities with powiat status budgets</i> | Wydatki budżetów miast na prawach powiatu<br><i>Expenditure of cities with powiat status budgets</i> | Nakłady inwestycyjne w przedsiębiorstwach <sup>bc</sup> (ceny bieżące)<br><i>Investment outlays in enterprises<sup>bc</sup> (current prices)</i> | Wartość brutto środków trwałych w przedsiębiorstwach <sup>abd</sup> (bieżące ceny ewidencyjne)<br><i>Gross value of fixed assets in enterprises<sup>abd</sup> (current book-keeping prices)</i> | Podmioty gospodarki narodowej <sup>ae</sup> na 10 tys. ludności<br><i>Entities of the national economy<sup>ae</sup> per 10 thous. population</i> | Lp.<br>No.  | na 1 mieszkańca w zł <i>per capita in zł</i> |              |              |             |      |      |      |      |      |      |
|--|--|--|--|---|--|-------------|--|--------------|--------------|-------------|------|------|------|------|------|------|
|  |  |  |  |   |  |             | 2005   | 2012         | 2005         | 2012        | 2005 | 2012 | 2005 | 2012 | 2005 | 2012 |
| <b>532</b>   | <b>867</b>   | <b>4000</b>  | <b>6509</b>  | <b>4068</b>   | <b>6840</b>  | <b>3778</b> | <b>5256</b>                                  | <b>51269</b> | <b>72223</b> | <b>1319</b> | 1    |      |      |      |      |      |
| <b>x</b>   | <b>x</b>   | <b>x</b>   | <b>x</b>   | <b>x</b>  | <b>x</b>   | <b>2635</b> | <b>3613</b>                                  | <b>34963</b> | <b>48648</b> | <b>726</b>  | 2    |      |      |      |      |      |
| 567  | 929  | x  | x  | x   | x  | 1417        | 4872   | 17611        | 25646        | 759         | 3    |      |      |      |      |      |
| 630  | 993  | x  | x  | x   | x  | 776         | 1091   | 10201        | 16504        | 689         | 4    |      |      |      |      |      |
| 499  | 803  | x  | x  | x   | x  | 1853        | 4749   | 9524         | 20404        | 653         | 5    |      |      |      |      |      |
| 495  | 767  | x  | x  | x   | x  | 398         | 1589   | 11707        | 17544        | 587         | 6    |      |      |      |      |      |
| 574  | 877  | x  | x  | x   | x  | 548         | 1567   | 9602         | 15237        | 678         | 7    |      |      |      |      |      |
| 548  | 1020   | x  | x  | x   | x  | 836         | 1262   | 8352         | 13445        | 588         | 8    |      |      |      |      |      |
| 555  | 1055   | x  | x  | x   | x  | 347         | 610  | 3152         | 5100         | 644         | 9    |      |      |      |      |      |
| x  | x  | 4113   | 6292   | 4199  | 6203   | 9426        | 8219   | 129311       | 176153       | 1007        | 10   |      |      |      |      |      |
| <b>x</b>   | <b>x</b>   | <b>x</b>   | <b>x</b>   | <b>x</b>  | <b>x</b>   | <b>1017</b> | <b>2544</b>                                  | <b>13169</b> | <b>22645</b> | <b>756</b>  | 11   |      |      |      |      |      |
| 678  | 1065   | x  | x  | x   | x  | 461         | 1104   | 3654         | 9256         | 680         | 12   |      |      |      |      |      |
| 607  | 984  | x  | x  | x   | x  | 323         | 1029   | 5412         | 8130         | 739         | 13   |      |      |      |      |      |
| 417  | 780  | x  | x  | x   | x  | 599         | 794  | 3647         | 9046         | 536         | 14   |      |      |      |      |      |
| 492  | 823  | x  | x  | x   | x  | 1194        | 1666   | 13090        | 20229        | 816         | 15   |      |      |      |      |      |
| 908  | 1225   | x  | x  | x   | x  | 950         | 733  | 14192        | 15970        | 650         | 16   |      |      |      |      |      |
| 778  | 1077   | x  | x  | x   | x  | 558         | 935  | 5593         | 9430         | 744         | 17   |      |      |      |      |      |
| 228  | 487  | x  | x  | x   | x  | 494         | 1757   | 2790         | 7960         | 616         | 18   |      |      |      |      |      |
| 616  | 1073   | x  | x  | x   | x  | 1163        | 2905   | 13864        | 29051        | 687         | 19   |      |      |      |      |      |
| 535  | 817  | x  | x  | x   | x  | 835         | 977  | 5637         | 10326        | 679         | 20   |      |      |      |      |      |
| 584  | 1018   | x  | x  | x   | x  | 963         | 2143   | 13179        | 29354        | 809         | 21   |      |      |      |      |      |
| x  | x  | 2662   | 4560   | 2870  | 4701   | 2932        | 15856  | 58080        | 95560        | 1084        | 22   |      |      |      |      |      |
| x  | x  | 2515   | 4806   | 2349  | 5200   | 1619        | 2371   | 22321        | 33423        | 1061        | 23   |      |      |      |      |      |

jednostki lokalnej. e W rejestrze REGON; bez osób prowadzących gospodarstwa indywidualne w rolnictwie.  
REGON register; excluding persons tending private farms in agriculture.

## II. WYBRANE DANE O PODREGIONACH (NTS 3) I POWIATACH (NTS 4) (dok.)

SELECTED DATA BY SUBREGIONS (NTS 3) AND POWIATS (NTS 4) (cont.)

| Lp.<br>No. | WYSZCZEGÓLNIENIE<br>SPECIFICATION                              | Powierzchnia gruntów leśnych <sup>a</sup> w tys. ha<br>Forest land <sup>a</sup> in thous. ha |                                       |                                       |                       | Produkcja sprzedana przemysłu <sup>b</sup><br>(ceny bieżące)<br>Sold production of industry <sup>b</sup><br>(current prices) |                |              |              | Dochody budżetów<br>powiatów<br>Revenue of powiats<br>budgets |          |
|------------|--|--|---------------------------------------|---------------------------------------|-----------------------|--|----------------|--------------|--------------|---|----------|
|            |  | ogółem<br>total  | las<br>publiczne<br>public<br>forests | las<br>prywatne<br>private<br>forests | w mln zł<br>in mln zł |  | 2005           | 2012         | 2005         | 2012  |          |
|            |  |  |                                       |                                       | 2005                  | 2012   |                |              |              |   |          |
| 1          | <b>Podregion (Subregion)<br/>radomski</b> .....                | <b>141,6</b>   | <b>151,4</b>                          | <b>89,0</b>                           | <b>62,4</b>           | <b>5703,6</b>  | <b>9366,8</b>  | <b>9116</b>  | <b>15015</b> | <b>x</b>  | <b>x</b> |
|            | Powiaty: Powiats:  |  |                                       |                                       |                       |  |                |              |              |   |          |
| 2          | białobrzeski.....  | 16,3   | 16,3                                  | 9,6                                   | 6,6                   | 236,6  | 646,0          | 7053         | 19112        | 503   | 971      |
| 3          | kozienicki.....  | 28,1   | 28,0                                  | 19,0                                  | 9,0                   | 2138,2   | #              | 34531        | #            | 515   | 930      |
| 4          | lipski.....  | 12,6   | 15,9                                  | 5,1                                   | 10,8                  | 341,2  | 536,3          | 9240         | 14850        | 731   | 1216     |
| 5          | przysuski.....   | 24,8   | 24,9                                  | 11,7                                  | 13,2                  | 44,5   | 102,8          | 1012         | 2370         | 718   | 1387     |
| 6          | radomski.....  | 36,8   | 41,8                                  | 29,1                                  | 12,7                  | 621,7  | 1352,9         | 4300         | 9000         | 420   | 752      |
| 7          | sztybowiecki.....  | 13,8   | 14,9                                  | 10,4                                  | 4,6                   | 74,4   | 232,2          | 1850         | 5702         | 439   | 829      |
| 8          | zwolenński.....  | 8,5  | 8,8                                   | 3,7                                   | 5,1                   | 48,9   | #              | 1314         | #            | 488   | 808      |
|            | Miasto na prawach powiatu:<br>City with powiat status:         |  |                                       |                                       |                       |  |                |              |              |   |          |
| 9          | Radom.....   | 0,7  | 0,8                                   | 0,3                                   | 0,5                   | 2198,1   | 3141,9         | 9671         | 14277        | x   | x        |
| 10         | <b>Podregion (Subregion)<br/>m.st. Warszawa</b> .....          | <b>7,5</b>   | <b>7,2</b>                            | <b>4,4</b>                            | <b>2,8</b>            | <b>66151,7</b>   | <b>98416,8</b> | <b>39032</b> | <b>57509</b> | <b>x</b>  | <b>x</b> |
|            | Miasto na prawach powiatu:<br>City with powiat status:         |  |                                       |                                       |                       |  |                |              |              |   |          |
| 11         | m.st. Warszawa.....  | 7,5  | 7,2                                   | 4,4                                   | 2,8                   | 66151,7  | 98416,8        | 39032        | 57509        | x   | x        |
| 12         | <b>Podregion (Subregion)<br/>warszawski<br/>wschodni</b> ..... | <b>135,7</b>   | <b>142,5</b>                          | <b>72,9</b>                           | <b>69,6</b>           | <b>8598,4</b>  | <b>14932,3</b> | <b>11740</b> | <b>18891</b> | <b>x</b>  | <b>x</b> |
|            | Powiaty: Powiats:  |  |                                       |                                       |                       |  |                |              |              |   |          |
| 13         | garwoliński.....   | 36,3   | 39,4                                  | 16,8                                  | 22,6                  | 2012,3   | 2934,3         | 18919        | 27047        | 647   | 889      |
| 14         | legionowski.....   | 11,7   | 12,0                                  | 9,2                                   | 2,8                   | 501,6  | 690,6          | 5264         | 6316         | 437   | 732      |
| 15         | miński.....  | 24,9   | 25,2                                  | 9,8                                   | 15,3                  | 1017,5   | 1615,1         | 7270         | 10872        | 519   | 792      |
| 16         | nowodworski.....   | 18,4   | 18,6                                  | 15,8                                  | 2,8                   | 1785,6   | 3195,2         | 23575        | 40870        | 424   | 683      |
| 17         | otwocki.....   | 18,6   | 18,6                                  | 7,4                                   | 11,2                  | 1582,9   | 3572,9         | 13743        | 29380        | 579   | 868      |
| 18         | wołomiński.....  | 25,8   | 28,8                                  | 13,8                                  | 14,9                  | 1698,5   | 2924,2         | 8497         | 13040        | 357   | 668      |
| 19         | <b>Podregion (Subregion)<br/>warszawski<br/>zachodni</b> ..... | <b>72,1</b>  | <b>72,4</b>                           | <b>50,3</b>                           | <b>22,1</b>           | <b>13047,4</b>   | <b>24532,3</b> | <b>18182</b> | <b>31455</b> | <b>x</b>  | <b>x</b> |
|            | Powiaty: Powiats:  |  |                                       |                                       |                       |  |                |              |              |   |          |
| 20         | grodziski.....   | 4,4  | 4,4                                   | 2,5                                   | 1,9                   | 1577,3   | 2389,1         | 20488        | 27488        | 717   | 812      |
| 21         | grójcecki.....   | 16,1   | 16,7                                  | 8,6                                   | 8,1                   | 1253,7   | 2203,7         | 12989        | 22370        | 507   | 881      |
| 22         | piaseczyński.....  | 12,0   | 11,6                                  | 7,7                                   | 3,8                   | 2416,6   | 8400,0         | 17028        | 50137        | 699   | 1001     |
| 23         | pruszkowski.....   | 2,7  | 2,8                                   | 2,0                                   | 0,8                   | 2402,9   | 3658,0         | 16639        | 23404        | 521   | 737      |
| 24         | sochaczewski.....  | 11,1   | 11,0                                  | 7,8                                   | 3,2                   | 2369,8   | 3409,9         | 28392        | 40054        | 525   | 901      |
| 25         | warszawski zachodni  | 13,6   | 13,7                                  | 12,7                                  | 1,0                   | 1089,0   | 2295,3         | 10936        | 21077        | 585   | 1029     |
| 26         | żyrardowski.....   | 12,3   | 12,2                                  | 9,0                                   | 3,3                   | 1938,1   | 2176,3         | 25945        | 28403        | 471   | 713      |

a Stan w dniu 31 XII. b Dane dotyczą podmiotów gospodarczych, w których liczba pracujących przekracza 9 osób. c Według lokalizacji inwestycji. d Według siedziby  
a As of 31 XII. b Data concern economic entities employing more than 9 persons. c According to investment location. d According to seat of local unit. e In the

| Wydatki budżetów powiatów<br><i>Expenditure of powiat status budgets</i> | Dochody budżetów miast na prawach powiatu<br><i>Revenue of cities with powiat status budgets</i> | Wydatki budżetów miast na prawach powiatu<br><i>Expenditure of cities with powiat status budgets</i> | Nakłady inwestycyjne w przedsiębiorstwach <sup>bc</sup> (ceny bieżące)<br><i>Investment outlays in enterprises<sup>bc</sup> (current prices)</i> | Wartość brutto środków trwałych w przedsiębiorstwach <sup>abd</sup> (bieżące ceny ewidencyjne)<br><i>Gross value of fixed assets in enterprises<sup>abd</sup> (current book-keeping prices)</i> | Podmioty gospodarki narodowej <sup>ae</sup> na 10 tys. ludności<br><i>Entities of the national economy<sup>ae</sup> per 10 thous. population</i> | Lp.<br>No. | na 1 mieszkańca w zł <i>per capita in zł</i> |        |        |      |      |      |      |      |      |      |
|--|--|--|--|---|--|------------|--|--------|--------|------|------|------|------|------|------|------|
|  |  |  |  |   |  |            | 2005   | 2012   | 2005   | 2012 | 2005 | 2012 | 2005 | 2012 | 2005 | 2012 |
| x  | x  | x  | x  | x   | x  | 1070       | 1425   | 20151  | 21685  | 822  | 1    |      |      |      |      |      |
| 478  | 1007   | x  | x  | x   | x  | 995        | 883  | 6375   | 7212   | 762  | 2    |      |      |      |      |      |
| 505  | 1048   | x  | x  | x   | x  | 2696       | 3985   | 80490  | 78075  | 654  | 3    |      |      |      |      |      |
| 720  | 1290   | x  | x  | x   | x  | 550        | 411  | 3228   | 6576   | 727  | 4    |      |      |      |      |      |
| 807  | 1395   | x  | x  | x   | x  | 885        | 1188   | 7093   | 9426   | 614  | 5    |      |      |      |      |      |
| 423  | 744  | x  | x  | x   | x  | 644        | 477  | 3646   | 6377   | 661  | 6    |      |      |      |      |      |
| 435  | 845  | x  | x  | x   | x  | 343        | 1692   | 3226   | 6081   | 687  | 7    |      |      |      |      |      |
| 509  | 826  | x  | x  | x   | x  | 223        | 600  | 5291   | 6977   | 533  | 8    |      |      |      |      |      |
| x  | x  | 2308   | 4052   | 2309  | 4170   | 1297       | 1735   | 27009  | 28673  | 1118 | 9    |      |      |      |      |      |
| x  | x  | x  | x  | x   | x  | 7786       | 10508  | 109350 | 150085 | 2070 | 10   |      |      |      |      |      |
| x  | x  | 4328   | 6978   | 4410  | 7370   | 7786       | 10508  | 109350 | 150085 | 2070 | 11   |      |      |      |      |      |
| x  | x  | x  | x  | x   | x  | 1615       | 2596   | 14600  | 22752  | 1063 | 12   |      |      |      |      |      |
| 589  | 929  | x  | x  | x   | x  | 1119       | 1877   | 11916  | 20423  | 655  | 13   |      |      |      |      |      |
| 422  | 734  | x  | x  | x   | x  | 976        | 2995   | 14924  | 30347  | 1386 | 14   |      |      |      |      |      |
| 533  | 839  | x  | x  | x   | x  | 1850       | 1411   | 12139  | 18935  | 886  | 15   |      |      |      |      |      |
| 421  | 680  | x  | x  | x   | x  | 2003       | 5587   | 13691  | 36566  | 916  | 16   |      |      |      |      |      |
| 591  | 848  | x  | x  | x   | x  | 2653       | 3246   | 24643  | 24729  | 1211 | 17   |      |      |      |      |      |
| 356  | 670  | x  | x  | x   | x  | 1273       | 2139   | 12157  | 16831  | 1189 | 18   |      |      |      |      |      |
| x  | x  | x  | x  | x   | x  | 2776       | 3458   | 32779  | 58861  | 1349 | 19   |      |      |      |      |      |
| 714  | 814  | x  | x  | x   | x  | 1826       | 4385   | 18888  | 31226  | 1305 | 20   |      |      |      |      |      |
| 528  | 897  | x  | x  | x   | x  | 4226       | 3006   | 27939  | 46127  | 852  | 21   |      |      |      |      |      |
| 682  | 990  | x  | x  | x   | x  | 3234       | 2159   | 68654  | 131571 | 1575 | 22   |      |      |      |      |      |
| 508  | 777  | x  | x  | x   | x  | 2913       | 4572   | 29217  | 42644  | 1632 | 23   |      |      |      |      |      |
| 502  | 890  | x  | x  | x   | x  | 1592       | 2754   | 16959  | 30519  | 1012 | 24   |      |      |      |      |      |
| 567  | 1003   | x  | x  | x   | x  | 2887       | 4891   | 25985  | 49962  | 1524 | 25   |      |      |      |      |      |
| 467  | 679  | x  | x  | x   | x  | 1921       | 2302   | 18349  | 23905  | 1087 | 26   |      |      |      |      |      |

jednostki lokalnej. e W rejestrze REGON; bez osób prowadzących gospodarstwa indywidualne w rolnictwie.  
REGON register; excluding persons tending private farms in agriculture.

### Uwagi ogólne

1. Informacje o **poborze wody** dotyczą:
  - 1) w pozycji „na cele produkcyjne (poza rolnictwem, leśnictwem, łowiectwem i rybactwem)” — jednostek organizacyjnych wnoszących opłaty za pobór z ujęć własnych rocznie 5 dam<sup>3</sup> i więcej wody podziemnej albo 20 dam<sup>3</sup> i więcej wody powierzchniowej lub odprowadzających rocznie 20 dam<sup>3</sup> i więcej ścieków. Dane o poborze wody na potrzeby gospodarki narodowej i ludności nie obejmują wód pochodzących z odwadniania zakładów górniczych oraz obiektów budowlanych odprowadzonych do odbiornika bez wykorzystania;
  - 2) w pozycji „nawodnienia w rolnictwie i leśnictwie oraz napełnianie i uzupełnianie stawów rybnych” — jednostek organizacyjnych rolnictwa, leśnictwa i rybactwa zużywających wodę na potrzeby nawadniania gruntów rolnych i leśnych o powierzchni od 20 ha oraz na potrzeby eksploatacji stawów rybnych o powierzchni od 10 ha;
  - 3) w pozycji „eksploatacja sieci wodociągowej” — wszystkich jednostek nadzorujących pracę sieci wodociągowej (w tym również spółdzielni mieszkaniowych, spółek wodnych, zakładów usług wodnych, zakładów pracy itd.).
2. Dane o **ściekach** dotyczą ścieków odprowadzonych do wód lub do ziemi przez jednostki określone w ust. 1, pkt 1) i 3). Do tych samych jednostek odnoszą się dane o **wyposażeniu w oczyszczalnię ścieków**.

Jako **ścieki wymagające oczyszczenia** przyjęto wody odprowadzane siecią kanałów lub rowów otwartych bezpośrednio do wód lub do ziemi albo do sieci kanalizacyjnej z jednostek produkcyjnych (łącznie z zanieczyszczonymi wodami z odwadniania zakładów górniczych i chłodniczymi), z innych jednostek oraz z gospodarstw domowych.

Dane o **ściekach oczyszczanych** dotyczą ścieków oczyszczanych mechanicznie, chemicznie, biologicznie oraz z podwyższonym usuwaniem biogenów i odprowadzonych do wód lub do ziemi.

Przez **ścieki oczyszczane mechanicznie** rozumie się ścieki poddane procesowi usuwania jedynie zanieczyszczeń nierozpuszczalnych, tj. ciał stałych i tłuszczów ulegających osadzeniu lub flotacji, przy użyciu krat, sit, piaskowników, odtłuszczaczy współpracujących z osadnikami Imhoffa.

**Chemiczne oczyszczenie ścieków** polega na wytrącaniu niektórych związków rozpuszczalnych względnie ich neutralizacji metodami chemicznymi, takimi jak koagulacja, sorpcja na węgłu aktywnym itp.

### General notes

1. *Information regarding water withdrawal concerns:*
  - 1) *in the item “for production purposes (excluding agriculture, forestry and fishing)” — organizational entities making payments for the annual withdrawal of 5 dam<sup>3</sup> or more of underground water, or 20 dam<sup>3</sup> or more of surface water from their own sources, or discharging 20 dam<sup>3</sup> or more of waste water annually. Data regarding water withdrawal for needs of the national economy and population do not include water coming from irrigation of mines and construction facilities, which is discharged to reservoir without further use;*
  - 2) *in the item “irrigation in agriculture and forestry as well as filling and completing fish ponds” — agricultural, forest and fishing organizational entities, consuming water for irrigating agricultural or forest land of 20 ha or more in area, and for the purpose of exploiting fish ponds of 10 ha or more in area;*
  - 3) *in the item “exploitation water-line system” — all entities responsible for the management of the water-line system (including housing cooperatives, water companies, waterworks, workplaces etc.).*
2. *Data regarding wastewater concern wastewater discharged into waters or into the ground by entities described in item 1, points 1) and 3). Data regarding equipment with wastewater treatment plants concern the same entities.*

*Wastewater requiring treatment is understood as water discharged by means of open channel or ditch systems directly into waters or into the ground or sewerage system of entities engaged in production (including contaminated drainage water from mines and cooling water), other entities as well as households.*

*Data regarding treated wastewater concern wastewater treated mechanically, chemically, biologically, and with increased biogen removal, discharged into waters or into the ground.*

*Mechanical treatment of wastewater is understood as the process of removing only non-soluble pollutants, i.e., solid bodies and fats subject to settlement or floatation, through the use of grates, filters, grit chambers, grease traps in conjunction with Imhoff tanks.*

*Chemical treatment of wastewater consists in precipitating certain soluble compounds, or their neutralization through chemical methods, such as coagulation, sorption on active carbon, etc.*

**Biologiczne oczyszczanie ścieków** następuje w procesie mineralizacji przez drobnoustroje w środowisku wodnym w sposób naturalny (np. poprzez rolnicze wykorzystanie ścieków, zraszanie pól, stawy rybne) lub w urządzeniach sztucznych (złoża biologiczne, osad czynny) i polega na usuwaniu ze ścieków zanieczyszczeń organicznych oraz związków biogennych i refrakcyjnych.

**Podwyższone usuwanie biogenów w ściekach** następuje w oczyszczalniach ścieków o wysokoelektywnych technologiach oczyszczania (głównie biologicznych, a także chemicznych) umożliwiających zwiększoną redukcję azotu i fosforu.

**Kilkustopniowe oczyszczanie** mechaniczne i biologiczne lub mechaniczno-chemiczno-biologiczne odprowadzanych ścieków zakwalifikowano do wyższego stopnia oczyszczania (biologicznego lub chemicznego).

Dane o **ludności miast i wsi korzystającej z oczyszczalni ścieków** podano w oparciu o szacunek liczby ludności obsługiwanej przez oczyszczalnię pracującą na sieci kanalizacyjnej.

W przypadku gdy miasto obsługiwane jest przez kilka oczyszczalni o różnym sposobie oczyszczania, o zakwalifikowaniu miasta do obsługiwane przez poszczególne rodzaje oczyszczalni ścieków decyduje przewaga ilości ścieków oczyszczanych przez dany rodzaj oczyszczalni.

**3. Informacje o źródłach i wielkości emisji zanieczyszczeń powietrza** z zakładów szczególnie uciążliwych dla czystości powietrza oraz o stanie **wyposażenia i efektach eksploatacji urządzeń do redukcji tych zanieczyszczeń** dotyczą jednostek organizacyjnych ustalonych przez Ministra Ochrony Środowiska i Zasobów Naturalnych na podstawie określonej wysokości opłat wniesionych w 1986 r. za roczną emisję substancji zanieczyszczających powietrze według stawek określonych w rozporządzeniu Rady Ministrów z dnia 13 I 1986 r. w sprawie opłat za gospodarce korzystanie ze środowiska i wprowadzanie w nim zmian (Dz.U. Nr 7, poz. 40 z późn. zm.). Ustalona zbiorowość badanych jednostek utrzymywana jest corocznie, co zapewnia m.in. porównywalność wyników badań i może być powiększana jedynie w szczególnych przypadkach, np. o jednostki nowo uruchomione lub rozbudowane o wysokiej skali progowej emisji zanieczyszczeń.

Dane o **emisji pyłów** dotyczą pyłów: ze spalania paliw, cementowo-wapienniczych i materiałów ogniotwórczych, krzemowych, nawozów sztucznych, węglowo-grafitowych, sadzy oraz innych rodzajów zanieczyszczeń pyłowych.

Dane o **emisji gazów** dotyczą: dwutlenku siarki, tlenku węgla, tlenków azotu, węglowodorów oraz innych rodzajów zanieczyszczeń gazowych (bez dwutlenku węgla).

Dane o emisji pyłów i gazów obejmują emisję zorganizowaną (z urządzeń technologicznych i ogrzewczych) oraz niezorganizowaną (z hałd, składowisk, w toku przeładunku substancji sypkich lub lotnych, z hal produkcyjnych itp.).

*Biological treatment of wastewater occurs through mineralization processes caused by microorganisms in the natural water environment (e.g. through agricultural use of wastewater, field irrigation, fish ponds) or in artificial facilities (biofilters, activated sludge) and consists in the removal of organic pollutants or biogenous and refractive compounds from wastewater.*

*Increased biogen removal (disposal) from sewage occurs in treatment plants with highly efficient treatment technologies (mostly biological, and also chemical) allowing for an increased reduction in nitrogen and phosphorus content.*

*A few steps treatment, mechanical and biological or mechanical, chemical and biological of discharging wastewater was classified as a higher degree of the treatment process (biological or chemical).*

*Data on urban and rural population connected to wastewater treatment plants are presented on a basis of a number of the people served by wastewater treatment plants working on sewage network.*

*When an urban area is served by several treatment plants with various methods of treatment, the predominate amount of wastewater treated by a given treatment plant determines the classification of the urban area in the appropriate type of wastewater treatment plant.*

*3. Information regarding the sources and amounts of air pollutants emissions from plants of significant nuisance to air quality as well as the possession of system to reduce such pollutants and the effects of their utilization concerns organizational entities established by the Minister of Environmental Protection and Natural Resources on the basis of the defined amount of fees borne in 1986 for the annual emission of substances polluting the air, according to rates defined in the decree of the Council of Ministers, dated 13 I 1986, regarding payments for economic use of the environment and modifications to it (Journal of Laws No. 7, item 40 with later amendments). The established group of surveyed entities maintained annually which, i.a. assures comparability of data may only be increased in specific cases, e.g. by newly established or expanded entities with a high step scale of pollutant emission.*

*Data regarding particulate emission concern: particulates from the combustion of fuels, particulates from cement and lime, fire-resistant materials, silicates, artificial fertilizers, carbon and graphite, soot, as well as other types of particulates.*

*Data regarding gas emission concern: sulphur dioxide, carbon oxide, nitrogen oxides, hydrocarbons, as well as other types of gaseous pollutants (excluding carbon dioxide).*

*Data regarding particulate and gas emission include organized emission (from technological and heating facilities) and disorganized emission (from waste dumps and landfills, in the course of reloading of volatile or loose substances, from production halls etc.).*

**Wielkość emisji z poszczególnych źródeł i poszczególnych rodzajów zanieczyszczeń** ustalona została albo na drodze pomiarów, albo na podstawie obliczeń z bilansu surowcowo-paliwowego w oparciu o wskaźniki emisji zanieczyszczeń dla charakterystycznych procesów technologicznych.

**4. Odpady** oznaczają każdą substancję lub przedmiot należący do jednej z kategorii określonych w załączniku nr 1 do ustawy o odpadach z dnia 27 IV 2001 r. (tekst jednolity: Dz.U. z 2010 r. Nr 185, poz. 1243 z późn. zm.), których posiadacz pozbywa się, zamierza pozbyć się lub do ich pozbycia się jest obowiązany.

Informacje o **odpadach** opracowane zostały zgodnie z katalogiem odpadów opartym o Listę Odpadów wprowadzoną do prawodawstwa Unii Europejskiej z dniem 1 I 2002 r.

Informacje o **ilości i rodzajach odpadów** dotyczą zakładów, które wytworzyły w ciągu roku powyżej 1 tys. t odpadów lub nagromadziły 1 mln t i więcej odpadów (z wyłączeniem odpadów komunalnych).

Przez **odzysk odpadów** rozumie się wszelkie działania, niestwarzające zagrożenia dla życia, zdrowia ludzi lub dla środowiska, polegające na wykorzystaniu odpadów w całości lub w części, lub prowadzące do odzyskania z odpadów substancji, materiałów lub energii i ich wykorzystania.

Przez **unieszkodliwianie odpadów** rozumie się poddanie odpadów procesom przekształceń biologicznych, fizycznych lub chemicznych w celu doprowadzenia ich do stanu, który nie stwarza zagrożenia dla życia, zdrowia ludzi lub dla środowiska. Unieszkodliwianiem odpadów jest także składowanie odpadów.

**Magazynowanie odpadów** to czasowe przetrzymywanie lub gromadzenie odpadów przed ich transportem, odzyskiem lub nieszkodliwianiem.

Przez **odpady składowane** należy rozumieć odpady usunięte na składowiska (wysypiska, hałdy, stawy osadowe) własne zakładów lub obce.

Dane o **odpadach dotychczas składowanych (nagromadzonych)** dotyczą ilości odpadów zdeponowanych na terenach własnych zakładów w wyniku składowania w roku sprawozdawczym i w latach poprzednich.

**5. Ochrona przyrody** polega na zachowaniu, zrównoważonym użytkowaniu oraz odnawianiu zasobów, tworów i składników przyrody (m.in. dziko występujących oraz objętych ochroną gatunkową roślin, zwierząt i grzybów, zwierząt prowadzących wędrowny tryb życia, siedlisk przyrodniczych); formami ochrony przyrody są: parki narodowe, rezerваты przyrody, parki krajobrazowe, obszary chronionego krajobrazu, obszary Natura 2000, stanowiska dokumentacyjne, użytki ekologiczne, zespoły przyrodniczo-krajobrazowe, pomniki przyrody.

Podstawą prawną regulującą ustanowienie form ochrony przyrody jest ustawa z dnia 16 IV 2004 r. o ochronie przyro-

*The emission volumes of different pollutant types from various sources were estimated through measurements or on the basis of calculations of the raw material and fuel balance, based on pollutant emission indicators for the characteristic technological processes.*

**4. Waste** shall mean any substance or object in one of the categories listed in Annex I to the Law on Waste, dated 27 IV 2001 (unified text: Journal of Laws 2010 No. 185, item 1243 with later amendments), which the holder discards or intends or is required to discard.

Information regarding waste was compiled on the basis of a catalogue of waste based on List of Waste introduced into legislation of the European Union 1 I 2002.

Information regarding the **quantity and type of waste** concerns plants which generated over 1 thous. t of waste in the course of the year or accumulated 1 mln t of waste and more (excluding municipal waste).

**Recovery of waste** shall mean any operations which do not endanger human life and health or the environment, consisting in the use of waste in whole or in part, or leading to extraction and use of substances, materials or energy.

**Treatment of waste** shall mean the submission of waste to the processes of biological, physical or chemical treatment as a result of which the nature of waste does not pose risks to human life and health or the environment. Storing waste is also a method of rendering waste harmless.

**Waste storage** shall mean temporary waste storage or collection prior to its transport, recovery or treatment.

**Landfilled waste** is understood as waste transferred to landfill areas (landfills, waste dumps, sludge tanks) of the plant generating it or to other areas.

Data regarding **landfilled up to now (accumulated) waste** concern the quantity of waste deposited on the grounds of the plants generating it as a result depositing it during the reporting and previous years.

**5. Nature protection** consists in maintaining, sustainable utilisation and renovation of nature resources, objects and elements (among others, plants, animals and fungi originally existing in environment as well as subjected to species protection, wandering and migratory animals, habitats); forms of nature protection are: national parks, nature reserves, landscape parks, protected landscape areas, Nature 2000 areas, documentation sites, ecological arable lands, landscape-nature complexes, monuments of nature.

The legal basis regulating establishing forms of nature protection is the Law on Nature Protection, dated 16 IV 2004 (unified text: Journal of Laws 2009 No. 151, item 1220 with later amendments); the forms are created by way of the

dy (tekst jednolity: Dz.U. z 2009 r. Nr 151, poz. 1220 z późn. zm.); formy te tworzone są w drodze rozporządzenia Rady Ministrów, zarządzenia regionalnego dyrektora ochrony środowiska, uchwały sejmiku województwa lub rady gminy.

**Parki narodowe** obejmują obszary wyróżniające się szczególnymi wartościami przyrodniczymi, naukowymi, społecznymi, kulturowymi i edukacyjnymi, o powierzchni nie mniejszej niż 1000 ha, na których ochronie podlega cała przyroda oraz walory krajobrazowe.

Parki narodowe tworzy się w celu: zachowania różnorodności biologicznej, zasobów, tworów i składników przyrody nieożywionej i walorów krajobrazowych, przywrócenia właściwego stanu zasobów i składników przyrody oraz odtworzenia zniekształconych siedlisk przyrodniczych, siedlisk roślin, siedlisk zwierząt lub siedlisk grzybów.

**Rezerwy przyrody** obejmują wyróżniające się szczególnymi wartościami przyrodniczymi, naukowymi, kulturowymi lub walorami krajobrazowymi obszary zachowane w stanie naturalnym lub mało zmienionym, ekosystemy, ostoje i siedliska przyrodnicze, a także siedliska roślin, siedliska zwierząt i siedliska grzybów oraz twory i składniki przyrody nieożywionej.

**Parki krajobrazowe** obejmują obszary chronione ze względu na wartości przyrodnicze, historyczne i kulturowe oraz walory krajobrazowe w celu zachowania i popularyzacji tych wartości w warunkach zrównoważonego rozwoju.

**Obszary chronionego krajobrazu** obejmują tereny chronione ze względu na wyróżniający się krajobraz o zróżnicowanych ekosystemach, wartościowe ze względu na możliwość zaspokajania potrzeb związanych z turystyką i wypoczynkiem lub pełnią funkcję korytarzy ekologicznych.

Sieć **Natura 2000** obejmuje obszary specjalnej ochrony ptaków (OSO) oraz specjalne obszary ochrony siedlisk (SAO), które do czasu utworzenia w drodze aktu prawnego są obszarami mającymi znaczenie dla Wspólnoty (OZW). Podstawą prawną jej funkcjonowania są: dyrektywa Parlamentu Europejskiego i Rady 2009/147/WE z dnia 30 XI 2009 r. w sprawie ochrony dzikiego ptactwa (zwana Dyrektywą Ptasią), określająca kryteria do wyznaczenia ostoi dla gatunków ptaków zagrożonych wyginięciem oraz Dyrektywa Rady 92/43/EWG z dnia 21 V 1992 r. w sprawie ochrony siedlisk przyrodniczych oraz dzikiej fauny i flory (zwana Dyrektywą Siedliskową), określająca zasady ochrony pozostałych gatunków zwierząt, a także roślin i siedlisk przyrodniczych oraz procedury ochrony obszarów szczególnie ważnych przyrodniczo.

**Pomniki przyrody** są to pojedyncze twory przyrody żywej i nieożywionej lub ich skupiska o szczególnej wartości przyrodniczej, naukowej, kulturowej, historycznej lub krajobrazowej oraz odznaczające się indywidualnymi cechami, wyróżniającymi je wśród innych tworów, okazałych rozmiarów drzewa, krzewy gatunków rodzimych lub obcych, źródła, wodospady, wywierzyska, skalki, jary, glazy narzutowe oraz jaskinie.

*decree of the Council of Ministers, the regulation of regional director for environmental protection, the resolution of voivodship regional council or gmina council.*

*National parks include protected areas distinguishing for particular natural, scientific, social, cultural and educational values, of the area of at least 1000 ha, where all nature elements and specific landscape features are protected.*

*National parks are created to: preserve biodiversity, resources, formations and elements of inanimate nature and landscape features, restore a proper state of resources and elements of nature, reconstruct distorted natural habitats of plants, animals or fungi.*

*Nature reserves include areas having essential value for the environmental, scientific, cultural and landscape reasons in natural or slightly changed state — ecosystems, refuges and natural sites. They also protect habitats of plants, animals, fungi and formations and elements of inanimate nature.*

*Landscape parks are areas protected for natural, historical and cultural values, as well as for landscape features. The aim of landscape park's creation is preservation, popularisation and dissemination of these values in conditions of sustainable development.*

*Protected landscape areas include areas protected for the sake of distinguishing landscape characterised by various ecosystem types. These areas are to be valuable because of their functions satisfying the needs of tourism and recreation and functions of ecological corridors.*

*Natura 2000 network includes Special Protection Areas (SPA) and Special Areas of Conservation (SAC) that until the Creation by way of legal act are Sites of Community Importance (SCI). The legal basis for its functioning are: Directive 2009/147/EC of the European Parliament and of the Council dated 30 XI 2009 on the conservation of wild birds (Birds Directive), that specifies the criteria to designate and manage special protection areas endangered bird species as well as Council Directive 92/43/EEC dated 21 V 1992 on the conservation of natural habitats and of wild fauna and flora (Habitats Directive), that specifies the rules of protection of the rest of the animal and plant species as well as natural habitats and the procedures of protection of especially important natural areas.*

*Monuments of nature are single objects of animate and inanimate nature of special environmental, scientific, cultural, historical or landscape value and of distinctive individual features such as trees of impressive size, native and alien shrubs, springs, waterfalls, rocks, ravines, erratic blocks and caves.*

**6. Dane o nakładach na środki trwale służące ochronie środowiska i gospodarce wodnej** prezentuje się zgodnie z Polską Klasyfikacją Statystyczną dotyczącą Działalności i Urządzeń Związanych z Ochroną Środowiska, wprowadzoną rozporządzeniem Rady Ministrów z dnia 2 III 1999 r. (Dz.U. Nr 25, poz. 218). Klasyfikacja ta opracowana została na podstawie Międzynarodowej Standardowej Statystycznej Klasyfikacji EKG/ONZ dotyczącej Działalności i Urządzeń Związanych z Ochroną Środowiska i Europejskiego Systemu Zbierania Informacji Ekonomicznych dotyczących Ochrony Środowiska (SERIEE) wdrożonego przez Unię Europejską.

Prezentowane dane dotyczą: osób prawnych i jednostek organizacyjnych niemających osobowości prawnej oraz osób fizycznych prowadzących działalność gospodarczą, w których liczba pracujących przekracza 9 osób (z wyłączeniem indywidualnych gospodarstw rolnych oraz osób fizycznych i spółek cywilnych prowadzących działalność gospodarczą — prowadzących księgi przychodów i rozchodów), jednostek prowadzących działalność zaklasyfikowaną według PKD 2007 do sekcji „Administracja publiczna i obrona narodowa; obowiązkowe zabezpieczenia społeczne”, a także spółek wodno-ściekowych bez względu na liczbę pracujących.

**7. Fundusze ochrony środowiska i gospodarki wodnej** są to fundusze tworzone m.in. z: opłat za korzystanie ze środowiska (tj. kwot pieniężnych pobieranych m.in. za: emisję zanieczyszczeń powietrza, składowanie odpadów oraz za pobór i korzystanie z wód i wprowadzanie ścieków do wód lub do ziemi), kar za naruszenie wymagań w zakresie ochrony środowiska, spłat pożyczek udzielonych inwestorom.

**8. Podziału nakładów na środki trwale służące ochronie środowiska i gospodarce wodnej według podregionów i powiatów** dokonano na podstawie faktycznej lokalizacji inwestycji.

*6. Data regarding outlays on fixed assets and tangible effects of investments in environmental protection and water management are presented in accordance with the Polish Statistical Classification of Environmental Protection and Facilities, introduced on the basis of the decree of the Council of Ministers, dated 2 III 1999 (Journal of Laws No. 25, item 218). This classification was compiled on the basis of ECE/UN Single European Standard Statistical Classification of Environmental Protection Activities and Facilities as well as with European System for the Collection of Economic Information on the Environment (SERIEE), implemented by the European Union.*

*The presented data refer to: legal persons and organizational entities without legal personality as well as natural persons conducting economic activity employing more than 9 persons (with the exception of individual farmsteads as well as natural persons and partnerships conducting economic activity — keeping the so-called revenues and expenses books), budgetary entities conducting economic activity classified according to NACE Rev. 2 to the section “Public administration and defence; compulsory social security” as well as water and sewage companies, regardless of the number of employees.*

*7. Environmental protection and water management funds are funds created from income originating i.a. from: the payments for use of natural environment, (i.e.: payments collected i.a. for: releasing air pollutants, landfilling waste as well as withdrawal and use of water and releasing wastewater into water or the ground), the fines for violating environmental protection requirements, the repayments of loans granted for investors.*

*8. The division of outlays on fixed assets in environmental protection and water management by subregions and powiats is made on the basis of the actual location of the investment.*

TABL. 1. **POBÓR WODY NA POTRZEBY GOSPODARKI NARODOWEJ I LUDNOŚCI W 2012 R.**  
**WATER WITHDRAWAL FOR NEEDS OF THE NATIONAL ECONOMY AND POPULATION IN 2012**

| WYSZCZEGÓLNIENIE<br>SPECIFICATION                               | Ogółem<br>Grand total | Na cele <i>For purposes of</i>                         |                                  |                                  |   |   |                       |                                  | Na 1 km <sup>2</sup><br>Per 1 km <sup>2</sup> |
|---|-----------------------|--|----------------------------------|----------------------------------|---|---|-----------------------|----------------------------------|---|
|   |                       | produkcyjne <sup>a</sup> <i>production<sup>a</sup></i> |                                  |                                  | nawodnień<br>w rolnictwie<br>i leśnictwie<br>oraz<br>napelniania<br>i uzupełniania<br>stawów<br>rybnych<br><i>irrigation in<br/>agriculture<br/>and forestry<br/>as well as<br/>filling and<br/>completing<br/>fish ponds</i> | eksploatacji sieci wodociągowej <sup>b</sup><br><i>exploitation of water supply network<sup>b</sup></i> |                       |                                  |   |
|   |                       | w tym wody<br><i>of which waters</i>                   |                                  |                                  |   | razem<br><i>total</i>   | wody <i>waters</i>    |                                  |   |
|   |                       | razem<br><i>total</i>                                  | powierzchniowe<br><i>surface</i> | podziemne<br><i>under-ground</i> |   |   | razem<br><i>total</i> | powierzchniowe<br><i>surface</i> |   |
| w dam <sup>3</sup> <i>in dam<sup>3</sup></i>                    |                       |  |                                  |                                  |   |   |                       |                                  |   |
| <b>WOJEWÓDZTWO .....<br/>VOIVODSHIP</b>                         | <b>2810303</b>        | <b>2427251</b>   | <b>2400669</b>                   | <b>26019</b>                     | <b>88533</b>  | <b>294519</b>   | <b>133572</b>         | <b>160947</b>                    | <b>79,0</b>                                   |
| <b>Podregion (Subregion)<br/>ciechanowsko-płocki .....</b>      | <b>65916</b>          | <b>26690</b>   | <b>22764</b>                     | <b>3926</b>                      | <b>5043</b>   | <b>34183</b>  | <b>4813</b>           | <b>29370</b>                     | <b>8,5</b>                                    |
| Powiaty: <i>Powiats:</i>  |                       |  |                                  |                                  |   |   |                       |                                  |   |
| ciechanowski .....  | 6857                  | 737  | 101                              | 636                              | 311   | 5809  | —                     | 5809                             | 6,5   |
| gostyniński .....   | 3349                  | 93   | —                                | 93                               | 681   | 2575  | —                     | 2575                             | 5,4   |
| mławski .....   | 4922                  | 388  | —                                | 388                              | 702   | 3832  | —                     | 3832                             | 4,2   |
| płocki .....  | 7917                  | 119  | —                                | 119                              | 2363  | 5435  | 366                   | 5069                             | 4,4   |
| płoński .....   | 5231                  | 615  | —                                | 615                              | 116   | 4500  | —                     | 4500                             | 3,8   |
| sierpecki .....   | 4793                  | 1170   | —                                | 1170                             | 651   | 2972  | —                     | 2972                             | 5,6   |
| żuromiński .....  | 2681                  | 147  | —                                | 147                              | 219   | 2315  | —                     | 2315                             | 3,3   |
| Miasto na prawach powiatu:<br><i>City with powiat status:</i>   |                       |  |                                  |                                  |   |   |                       |                                  |   |
| Płock .....   | 30165                 | 23421  | 22663                            | 758                              | —   | 6744  | 4447                  | 2297                             | 342,8   |
| <b>Podregion (Subregion)<br/>ostrolęcko-siedlecki .....</b>     | <b>629107</b>         | <b>556561</b>  | <b>551156</b>                    | <b>5405</b>                      | <b>35818</b>  | <b>36728</b>  | <b>301</b>            | <b>36428</b>                     | <b>52,0</b>                                   |
| Powiaty: <i>Powiats:</i>  |                       |  |                                  |                                  |   |   |                       |                                  |   |
| łosicki .....   | 3300                  | 449  | —                                | 449                              | 1236  | 1615  | —                     | 1615                             | 4,3   |
| makowski .....  | 5041                  | 210  | —                                | 210                              | 2771  | 2060  | —                     | 2060                             | 4,7   |
| ostrolęcki .....  | 9123                  | 1244   | —                                | 1244                             | 5414  | 2465  | —                     | 2465                             | 4,4   |
| ostrowski .....   | 5192                  | 535  | —                                | 535                              | 388   | 4269  | —                     | 4269                             | 4,3   |
| przasnyski .....  | 16190                 | —  | —                                | —                                | 12165   | 4025  | —                     | 4025                             | 13,3  |
| pultuski .....  | 4094                  | 22   | —                                | 22                               | 1285  | 2787  | —                     | 2787                             | 4,9   |
| siedlecki .....   | 9018                  | 267  | —                                | 267                              | 5444  | 3307  | —                     | 3307                             | 5,6   |
| sokolowski .....  | 4930                  | 442  | —                                | 442                              | 946   | 3542  | 301                   | 3242                             | 4,4   |
| węgrowski .....   | 4917                  | 403  | —                                | 403                              | 1785  | 2729  | —                     | 2729                             | 4,0   |
| wyszkowski .....  | 7631                  | 103  | —                                | 103                              | 4384  | 3144  | —                     | 3144                             | 8,7   |
| Miasta na prawach powiatu:<br><i>Cities with powiat status:</i> |                       |  |                                  |                                  |   |   |                       |                                  |   |
| Ostrolęka .....   | 554991                | 552006   | 551156                           | 850                              | —   | 2985  | —                     | 2985                             | 19137,6                                       |
| Siedlce .....   | 4680                  | 880  | —                                | 880                              | —   | 3800  | —                     | 3800                             | 146,2   |

<sup>a</sup> Poza rolnictwem, leśnictwem, łowiectwem i rybactwem — z ujęć własnych. <sup>b</sup> Pobór wody na ujęciach przed wtłoczeniem do sieci.

<sup>a</sup> Excluding agriculture, forestry and fishing — from own intakes. <sup>b</sup> Water withdrawal by intakes before entering the water supply network.

TABL. 1. **POBÓR WODY NA POTRZEBY GOSPODARKI NARODOWEJ I LUDNOŚCI W 2012 R. (dok.)**  
**WATER WITHDRAWAL FOR NEEDS OF THE NATIONAL ECONOMY AND POPULATION IN 2012 (cont.)**

| WYSZCZEGÓLNIENIE<br>SPECIFICATION                             | Ogółem<br>Grand total | Na cele <i>For purposes of</i>                         |                               |                               |   |   |                           |                           | Na 1 km <sup>2</sup><br>Per 1 km <sup>2</sup> |                           |
|---|-----------------------|--|-------------------------------|-------------------------------|---|---|---------------------------|---------------------------|---|---------------------------|
|   |                       | produkcyjne <sup>a</sup> <i>production<sup>a</sup></i> |                               | w tym wody<br>of which waters | nawodnień<br>w rolnictwie<br>i leśnictwie<br>oraz<br>napełniania<br>i uzupełniania<br>stawów<br>rybnych<br><i>irrigation in<br/>agriculture<br/>and forestry<br/>as well as<br/>filling and<br/>completing<br/>fish ponds</i> | eksploatacji sieci wodociągowej <sup>b</sup><br><i>exploitation of water supply network<sup>b</sup></i> |                           |                           |   |                           |
|   |                       | razem<br>total   | w tym wody<br>of which waters |                               |   | razem<br>total  | wody<br>waters            |                           |   |                           |
|   |                       |  | powierzchniowe<br>surface     |                               |   |   | podziemne<br>under-ground | powierzchniowe<br>surface |   | podziemne<br>under-ground |
| w dam <sup>3</sup> <i>in dam<sup>3</sup></i>                  |                       |  |                               |                               |   |   |                           |                           |   |                           |
| <b>Podregion (Subregion)<br/>radomski .....</b>               | <b>1660569</b>        | <b>1621325</b>   | <b>1618415</b>                | <b>2910</b>                   | <b>12554</b>  | <b>26690</b>  | <b>131</b>                | <b>26559</b>              | <b>288,1</b>                                  |                           |
| Powiaty: <i>Powiats:</i>                                      |                       |  |                               |                               |   |   |                           |                           |   |                           |
| białobrzeski .....  | 3809                  | 149  | —                             | 149                           | 2300  | 1360  | —                         | 1360                      | 6,0   |                           |
| kozienicki .....  | 1622604               | 1618793  | 1618412                       | 381                           | 1262  | 2549  | —                         | 2549                      | 1771,4  |                           |
| lipski .....  | 1895                  | 257  | —                             | 257                           | 417   | 1221  | —                         | 1221                      | 2,6   |                           |
| przysuski .....   | 3449                  | 666  | —                             | 666                           | 1347  | 1436  | 131                       | 1305                      | 4,3   |                           |
| radomski .....  | 8957                  | 138  | —                             | 138                           | 2953  | 5866  | 1                         | 5865                      | 5,9   |                           |
| szydlowiecki .....  | 5254                  | 26   | 3                             | 23                            | 3870  | 1358  | —                         | 1358                      | 11,6  |                           |
| zwolenicki .....  | 1804                  | 321  | —                             | 321                           | 405   | 1078  | —                         | 1078                      | 3,1   |                           |
| Miasto na prawach powiatu:<br><i>City with powiat status:</i> |                       |  |                               |                               |   |   |                           |                           |   |                           |
| Radom .....   | 12798                 | 975  | —                             | 975                           | —   | 11823   | —                         | 11823                     | 114,3   |                           |
| <b>Podregion (Subregion)<br/>m.st. Warszawa .....</b>         | <b>308206</b>         | <b>210777</b>  | <b>207842</b>                 | <b>2372</b>                   | <b>—</b>  | <b>97429</b>  | <b>94492</b>              | <b>2937</b>               | <b>596,1</b>                                  |                           |
| Miasto na prawach powiatu:<br><i>City with powiat status:</i> |                       |  |                               |                               |   |   |                           |                           |   |                           |
| m.st. Warszawa .....  | 308206                | 210777   | 207842                        | 2372                          | —   | 97429   | 94492                     | 2937                      | 596,1   |                           |
| <b>Podregion (Subregion)<br/>warszawski wschodni .....</b>    | <b>83943</b>          | <b>3626</b>  | <b>—</b>                      | <b>3626</b>                   | <b>16775</b>  | <b>63542</b>  | <b>33834</b>              | <b>29708</b>              | <b>16,4</b>                                   |                           |
| Powiaty: <i>Powiats:</i>                                      |                       |  |                               |                               |   |   |                           |                           |   |                           |
| garwoliński .....   | 9285                  | 582  | —                             | 582                           | 4798  | 3905  | 273                       | 3632                      | 7,2   |                           |
| legionowski .....   | 37690                 | 104  | —                             | 104                           | —   | 37586   | 33561                     | 4026                      | 96,6  |                           |
| miński .....  | 15384                 | 562  | —                             | 562                           | 8617  | 6205  | —                         | 6205                      | 13,2  |                           |
| nowodworski .....   | 4610                  | 557  | —                             | 557                           | —   | 4053  | —                         | 4053                      | 6,6   |                           |
| otwocki .....   | 7139                  | 620  | —                             | 620                           | 960   | 5559  | —                         | 5559                      | 11,6  |                           |
| wołomiński .....  | 9834                  | 1201   | —                             | 1201                          | 2400  | 6233  | —                         | 6233                      | 10,3  |                           |
| <b>Podregion (Subregion)<br/>warszawski zachodni .....</b>    | <b>62561</b>          | <b>8272</b>  | <b>492</b>                    | <b>7780</b>                   | <b>18343</b>  | <b>35946</b>  | <b>—</b>                  | <b>35946</b>              | <b>14,5</b>                                   |                           |
| Powiaty: <i>Powiats:</i>                                      |                       |  |                               |                               |   |   |                           |                           |   |                           |
| grodziski .....   | 9278                  | 133  | —                             | 133                           | 4810  | 4335  | —                         | 4335                      | 25,3  |                           |
| grójcecki .....   | 14495                 | 3176   | —                             | 3176                          | 6903  | 4416  | —                         | 4416                      | 11,4  |                           |
| piaseczyński .....  | 13750                 | 2220   | 98                            | 2122                          | 2830  | 8700  | —                         | 8700                      | 22,1  |                           |
| pruszkowski .....   | 7893                  | 416  | —                             | 416                           | 3800  | 3677  | —                         | 3677                      | 32,1  |                           |
| sochaczewski .....  | 6157                  | 1105   | 388                           | 717                           | —   | 5052  | —                         | 5052                      | 8,4   |                           |
| warszawski zachodni .....                                     | 7039                  | 1127   | —                             | 1127                          | —   | 5912  | —                         | 5912                      | 13,2  |                           |
| żyrardowski .....   | 3949                  | 95   | 6                             | 89                            | —   | 3854  | —                         | 3854                      | 7,4   |                           |

*a* Poza rolnictwem, leśnictwem, łowiectwem i rybacstwem — z ujęć własnych. *b* Pobór wody na ujęciach przed wtłoczeniem do sieci.

*a* Excluding agriculture, forestry and fishing — from own intakes. *b* Water withdrawal by intakes before entering the water supply network.

TABL. 2. POWIERZCHNIA I POBÓR WODY DO NAWODNIEŃ W ROLNICTWIE I LEŚNICTWIE ORAZ NAPELNIANIA STAWÓW RYBNYCH W 2012 R.  
AREA AND WATER WITHDRAWAL FOR IRRIGATION IN AGRICULTURE AND FORESTRY AS WELL AS WATER FOR FILLING FISH PONDS IN 2012

| WYSZCZEGÓLNIENIE<br>SPECIFICATION                           | Powierzchnia w ha<br>Total area in ha   |  | Pobór wody w dam <sup>3</sup> Water withdrawal in dam <sup>3</sup>  |                     |  |                     |
|---|---|--|---|---------------------|--|---------------------|
|   | nawadnianych<br>użytków rolnych<br>i gruntów leśnych <sup>a</sup><br>irrigated agricul-<br>tural and forest<br>lands <sup>a</sup> | napelnianych<br>stawów rybnych <sup>b</sup><br>filled fish<br>ponds <sup>b</sup> | do nawadniania użytków rolnych<br>i gruntów leśnych <sup>c</sup><br>for irrigation of agricultural<br>and forest lands <sup>c</sup> |                     | do napelniania i uzupełniania<br>stawów rybnych<br>for filling and completing fish ponds |                     |
|   |   |  | ogółem<br>total   | na 1 ha<br>per 1 ha | ogółem<br>total  | na 1 ha<br>per 1 ha |
| <b>WOJEWÓDZTWO .....<br/>VOIVODSHIP</b>                     | <b>12291</b>  | <b>3134</b>  | <b>27703</b>  | <b>2,3</b>          | <b>60830</b>   | <b>19,4</b>         |
| <b>Podregion (Subregion)<br/>ciechanowsko-płocki .....</b>  | <b>1666</b>   | <b>91</b>  | <b>4040</b>   | <b>2,4</b>          | <b>1003</b>  | <b>11,0</b>         |
| Powiaty: Powiats:   |   |  |   |                     |  |                     |
| ciechanowski .....  | 168   | —  | 311   | 1,9                 | —  | —                   |
| gostyniński .....   | 80  | 11   | 238   | 3,0                 | 443  | 40,3                |
| mławski .....   | 75  | 80   | 142   | 1,9                 | 560  | 7,0                 |
| płocki .....  | 848   | —  | 2363  | 2,8                 | —  | —                   |
| płoński .....   | 89  | —  | 116   | 1,3                 | —  | —                   |
| sierpecki .....   | 290   | —  | 651   | 2,2                 | —  | —                   |
| żuromiński .....  | 116   | —  | 219   | 1,9                 | —  | —                   |
| Miasto na prawach powiatu:<br>City with powiat status:      |   |  |   |                     |  |                     |
| Płock .....   | —   | —  | —   | —                   | —  | —                   |
| <b>Podregion (Subregion)<br/>ostrolęcko-siedlecki .....</b> | <b>9628</b>   | <b>1073</b>  | <b>22184</b>  | <b>2,3</b>          | <b>13634</b>   | <b>12,7</b>         |
| Powiaty: Powiats:   |   |  |   |                     |  |                     |
| łosicki .....   | 61  | 68   | 6   | 0,1                 | 1230   | 18,1                |
| makowski .....  | 1119  | —  | 2771  | 2,5                 | —  | —                   |
| ostrolęcki .....  | 2471  | 91   | 2964  | 1,2                 | 2450   | 26,9                |
| ostrowski .....   | 278   | —  | 388   | 1,4                 | —  | —                   |
| przasnyski .....  | 3970  | —  | 12165   | 3,1                 | —  | —                   |
| pultuski .....  | 45  | 74   | 85  | 1,9                 | 1200   | 16,2                |
| siedlecki .....   | 239   | 550  | 156   | 0,7                 | 5288   | 9,6                 |
| sokolowski .....  | —   | 86   | —   | —                   | 946  | 11,0                |
| węgrowski .....   | 35  | 120  | 105   | 3,0                 | 1680   | 14,0                |
| wyszkowski .....  | 1410  | 84   | 3544  | 2,5                 | 840  | 10,0                |
| Miasta na prawach powiatu:<br>Cities with powiat status:    |   |  |   |                     |  |                     |
| Ostrolęka .....   | —   | —  | —   | —                   | —  | —                   |
| Siedlce .....   | —   | —  | —   | —                   | —  | —                   |

a, b Obiekty o powierzchni co najmniej: a — 20 ha, b — 10 ha. c Łącznie z poborem ścieków do nawodnień.  
a, b Facilities with an area of at least: a — 20 ha, b — 10 ha. c Including wastewater withdrawal for irrigation.

TABL. 2. **POWIERZCHNIA I POBÓR WODY DO NAWODNIEN W ROLNICTWIE I LEŚNICTWIE ORAZ NAPEŁNIANIA STAWÓW RYBNYCH W 2012 R. (dok.)**  
**AREA AND WATER WITHDRAWAL FOR IRRIGATION IN AGRICULTURE AND FORESTRY AS WELL AS WATER FOR FILLING FISH PONDS IN 2012 (cont.)**

| WYSZCZEGÓLNIENIE<br>SPECIFICATION                          | Powierzchnia w ha<br>Total area in ha   |  | Pobór wody w dam <sup>3</sup> Water withdrawal in dam <sup>3</sup>  |                     |  |                     |
|--|---|--|---|---------------------|--|---------------------|
|  | nawadnianych<br>użytków rolnych<br>i gruntów leśnych <sup>a</sup><br>irrigated agricul-<br>tural and forest<br>lands <sup>a</sup> | napelnianych<br>stawów rybnych <sup>b</sup><br>filled fish<br>ponds <sup>b</sup> | do nawadniania użytków rolnych<br>i gruntów leśnych <sup>c</sup><br>for irrigation of agricultural<br>and forest lands <sup>c</sup> |                     | do napelniania i uzupełniania<br>stawów rybnych<br>for filling and completing fish ponds |                     |
|  |   |  | ogółem<br>total   | na 1 ha<br>per 1 ha | ogółem<br>total  | na 1 ha<br>per 1 ha |
| <b>Podregion (Subregion)<br/>radomski .....</b>            | <b>372</b>  | <b>631</b>   | <b>28</b>   | <b>0,1</b>          | <b>12526</b>   | <b>19,9</b>         |
| Powiaty: Powiats:  |   |  |   |                     |  |                     |
| białobrzeski .....   | —   | 36   | —   | —                   | 2300   | 63,9                |
| kozienicki .....   | 127   | 153  | 12  | 0,1                 | 1250   | 8,2                 |
| lipski .....   | —   | 65   | —   | —                   | 417  | 6,4                 |
| przysuski .....  | —   | 97   | —   | —                   | 1347   | 13,9                |
| radomski .....   | 133   | 165  | 13  | 0,1                 | 2940   | 17,8                |
| sztydlowiecki .....  | —   | 102  | —   | —                   | 3870   | 37,9                |
| zwolenicki .....   | 112   | 13   | 3   | 0,0                 | 402  | 30,9                |
| Miasto na prawach powiatu:<br>City with powiat status:     |   |  |   |                     |  |                     |
| Radom .....  | —   | —  | —   | —                   | —  | —                   |
| <b>Podregion (Subregion)<br/>m.st. Warszawa .....</b>      | <b>—</b>  | <b>—</b>   | <b>—</b>  | <b>—</b>            | <b>—</b>   | <b>—</b>            |
| Miasto na prawach powiatu:<br>City with powiat status:     |   |  |   |                     |  |                     |
| m.st. Warszawa .....                                       | —   | —  | —   | —                   | —  | —                   |
| <b>Podregion (Subregion)<br/>warszawski wschodni .....</b> | <b>625</b>  | <b>643</b>   | <b>1451</b>   | <b>2,3</b>          | <b>15324</b>   | <b>23,8</b>         |
| Powiaty: Powiats:  |   |  |   |                     |  |                     |
| garwoliński .....  | 225   | 194  | 76  | 0,3                 | 4722   | 24,3                |
| legionowski .....  | —   | —  | —   | —                   | —  | —                   |
| miński .....   | 241   | 363  | 65  | 0,3                 | 8552   | 23,6                |
| nowodworski .....  | —   | —  | —   | —                   | —  | —                   |
| otwocki .....  | 120   | —  | 960   | 8,0                 | —  | —                   |
| wołomiński .....   | 39  | 86   | 350   | 9,0                 | 2050   | 23,8                |
| <b>Podregion (Subregion)<br/>warszawski zachodni .....</b> | <b>—</b>  | <b>696</b>   | <b>—</b>  | <b>—</b>            | <b>18343</b>   | <b>26,4</b>         |
| Powiaty: Powiats:  |   |  |   |                     |  |                     |
| grodziski .....  | —   | 147  | —   | —                   | 4810   | 32,7                |
| grójecki .....   | —   | 243  | —   | —                   | 6903   | 28,4                |
| piaseczyński .....   | —   | 110  | —   | —                   | 2830   | 25,7                |
| pruskowski .....   | —   | 196  | —   | —                   | 3800   | 19,4                |
| sochaczewski .....   | —   | —  | —   | —                   | —  | —                   |
| warszawski zachodni .....                                  | —   | —  | —   | —                   | —  | —                   |
| żyrardowski .....  | —   | —  | —   | —                   | —  | —                   |

a, b Obiekty o powierzchni co najmniej: a — 20 ha, b — 10 ha. c Łącznie z poborem ścieków do nawodnień.  
a, b Facilities with an area of at least: a — 20 ha, b — 10 ha. c Including wastewater withdrawal for irrigation.

TABL. 3. **ZUŻYCIE WODY NA POTRZEBY GOSPODARKI NARODOWEJ I LUDNOŚCI W 2012 R.**  
**WATER CONSUMPTION FOR NEEDS OF THE NATIONAL ECONOMY AND POPULATION IN 2012**

| WYSZCZEGÓLNIENIE<br>SPECIFICATION                           | Ogółem<br>Total                        | Przemysł<br>Industry | Rolnictwo<br>i leśnictwo <sup>a</sup><br>Agriculture and<br>forestry <sup>a</sup> | Eksploatacja<br>sieci wodociągo-<br>wej <sup>b</sup><br>Exploitation of<br>water supply<br>network <sup>b</sup> | Przemysł<br>Industry     | Rolnictwo<br>i leśnictwo <sup>a</sup><br>Agriculture and<br>forestry <sup>a</sup> | Eksploatacja<br>sieci wodociągo-<br>wej <sup>b</sup><br>Exploitation of<br>water supply<br>network <sup>b</sup> |
|---|--|----------------------|---|---|--------------------------|---|---|
|   | w dam <sup>3</sup> in dam <sup>3</sup> |                      |   |   | w % ogółem in % of total |   |   |
| <b>WOJEWÓDZTWO .....<br/>VOIVODSHIP</b>                     | <b>2751482</b>                         | <b>2424466</b>       | <b>88533</b>  | <b>238483</b>   | <b>88,1</b>              | <b>3,2</b>  | <b>8,7</b>  |
| <b>Podregion (Subregion)<br/>ciechanowsko-płocki .....</b>  | <b>57368</b>                           | <b>25756</b>         | <b>5043</b>   | <b>26569</b>  | <b>44,9</b>              | <b>8,8</b>  | <b>46,3</b>   |
| Powiaty: Powiats:   |  |                      |   |   |                          |   |   |
| ciechanowski .....  | 5602                                   | 1066                 | 311   | 4225  | 19,0                     | 5,6   | 75,4  |
| gostyniński .....   | 2485                                   | 46                   | 681   | 1758  | 1,9                      | 27,4  | 70,7  |
| miński .....  | 4439                                   | 405                  | 702   | 3332  | 9,1                      | 15,8  | 75,1  |
| płocki .....  | 6863                                   | 119                  | 2363  | 4381  | 1,7                      | 34,4  | 63,8  |
| płoński .....   | 4115                                   | 615                  | 116   | 3384  | 14,9                     | 2,8   | 82,2  |
| sierpecki .....   | 4133                                   | 1170                 | 651   | 2312  | 28,3                     | 15,8  | 55,9  |
| żuromiński .....  | 2179                                   | 146                  | 219   | 1814  | 6,7                      | 10,1  | 83,2  |
| Miasto na prawach powiatu:<br>City with powiat status:      |  |                      |   |   |                          |   |   |
| Płock .....   | 27552                                  | 22189                | —   | 5363  | 80,5                     | —   | 19,5  |
| <b>Podregion (Subregion)<br/>ostrolęcko-siedlecki .....</b> | <b>620974</b>                          | <b>556633</b>        | <b>35818</b>  | <b>28523</b>  | <b>89,6</b>              | <b>5,8</b>  | <b>4,6</b>  |
| Powiaty: Powiats:   |  |                      |   |   |                          |   |   |
| łosicki .....   | 2842                                   | 319                  | 1236  | 1287  | 11,2                     | 43,5  | 45,3  |
| makowski .....  | 4628                                   | 210                  | 2771  | 1647  | 4,5                      | 59,9  | 35,6  |
| ostrolęcki .....  | 8768                                   | 1244                 | 5414  | 2110  | 14,2                     | 61,7  | 24,1  |
| ostrowski .....   | 3773                                   | 518                  | 388   | 2867  | 13,7                     | 10,3  | 76,0  |
| przasnyski .....  | 15519                                  | —                    | 12165   | 3354  | —                        | 78,4  | 21,6  |
| pultuski .....  | 3324                                   | 46                   | 1285  | 1993  | 1,4                      | 38,7  | 60,0  |
| siedlecki .....   | 8592                                   | 322                  | 5444  | 2826  | 3,7                      | 63,4  | 32,9  |
| sokołowski .....  | 4314                                   | 437                  | 946   | 2931  | 10,1                     | 21,9  | 67,9  |
| węgrowski .....   | 4313                                   | 402                  | 1785  | 2126  | 9,3                      | 41,4  | 49,3  |
| wyszkowski .....  | 6965                                   | 108                  | 4384  | 2473  | 1,6                      | 62,9  | 35,5  |
| Miasta na prawach powiatu:<br>Cities with powiat status:    |  |                      |   |   |                          |   |   |
| Ostrolęka .....   | 553995                                 | 552191               | —   | 1804  | 99,7                     | —   | 0,3   |
| Siedlce .....   | 3944                                   | 836                  | —   | 3108  | 21,2                     | —   | 78,8  |

<sup>a</sup> Woda zużyta do nawadniania w rolnictwie i leśnictwie oraz napełniania i uzupełniania stawów rybnych. <sup>b</sup> Bez zużycia wody na cele przemysłowe z wodociągów stanowiących własność gmin, wojewódzkich zakładów usług wodnych i spółek wodnych.

<sup>a</sup> Water consumption for irrigation in agriculture and forestry as well as for filling and completing fish ponds. <sup>b</sup> Excluding consumption of water for industrial purposes by water supply networks owned by gminas, voivodship waterworks and water companies.

TABL. 3. **ŻUŻYCIE WODY NA POTRZEBY GOSPODARKI NARODOWEJ I LUDNOŚCI W 2012 R. (dok.)**  
**WATER CONSUMPTION FOR NEEDS OF THE NATIONAL ECONOMY AND POPULATION IN 2012 (cont.)**

| WYSZCZEGÓLNIENIE<br>SPECIFICATION                          | Ogółem<br>Total                        | Przemysł<br>Industry | Rolnictwo<br>i leśnictwo <sup>a</sup><br>Agriculture and<br>forestry <sup>a</sup> | Eksplotacja<br>sieci wodociągowej <sup>b</sup><br>Exploitation of<br>water supply<br>network <sup>b</sup> | Przemysł<br>Industry     | Rolnictwo<br>i leśnictwo <sup>a</sup><br>Agriculture and<br>forestry <sup>a</sup> | Eksplotacja<br>sieci wodociągowej <sup>b</sup><br>Exploitation of<br>water supply<br>network <sup>b</sup> |
|--|--|----------------------|---|---|--------------------------|---|---|
|  | w dam <sup>3</sup> in dam <sup>2</sup> |                      |   |   | w % ogółem in % of total |   |   |
| <b>Podregion (Subregion)<br/>radomski .....</b>            | <b>1655081</b>                         | <b>1621279</b>       | <b>12554</b>  | <b>21248</b>  | <b>98,0</b>              | <b>0,8</b>  | <b>1,3</b>  |
| Powiaty: Powiats:  |  |                      |   |   |                          |   |   |
| bialobrzeski .....   | 3556                                   | 149                  | 2300  | 1107  | 4,2                      | 64,7  | 31,1  |
| kozienski .....  | 1622029                                | 1618780              | 1262  | 1987  | 99,8                     | 0,1   | 0,1   |
| lipski .....   | 1722                                   | 260                  | 417   | 1045  | 15,1                     | 24,2  | 60,7  |
| przysuski .....  | 3169                                   | 637                  | 1347  | 1185  | 20,1                     | 42,5  | 37,4  |
| radomski .....   | 8036                                   | 140                  | 2953  | 4943  | 1,7                      | 36,7  | 61,5  |
| sztydlowiecki .....  | 4985                                   | 27                   | 3870  | 1088  | 0,5                      | 77,6  | 21,8  |
| zwoleniński .....  | 1505                                   | 314                  | 405   | 786   | 20,9                     | 26,9  | 52,2  |
| Miasto na prawach powiatu:<br>City with powiat status:     |  |                      |   |   |                          |   |   |
| Radom .....  | 10080                                  | 972                  | —   | 9108  | 9,6                      | —   | 90,4  |
| <b>Podregion (Subregion)<br/>m.st. Warszawa .....</b>      | <b>313678</b>                          | <b>210490</b>        | <b>—</b>  | <b>103188</b>   | <b>67,1</b>              | <b>—</b>  | <b>32,9</b>   |
| Miasto na prawach powiatu:<br>City with powiat status:     |  |                      |   |   |                          |   |   |
| m.st. Warszawa .....                                       | 313678                                 | 210490               | —   | 103188  | 67,1                     | —   | 32,9  |
| <b>Podregion (Subregion)<br/>warszawski wschodni .....</b> | <b>44859</b>                           | <b>3320</b>          | <b>16775</b>  | <b>24764</b>  | <b>7,4</b>               | <b>37,4</b>   | <b>55,2</b>   |
| Powiaty: Powiats:  |  |                      |   |   |                          |   |   |
| garwoliński .....  | 8880                                   | 506                  | 4798  | 3576  | 5,7                      | 54,0  | 40,3  |
| legionowski .....  | 3408                                   | 90                   | —   | 3318  | 2,6                      | —   | 97,4  |
| miński .....   | 14164                                  | 370                  | 8617  | 5177  | 2,6                      | 60,8  | 36,6  |
| nowodworski .....  | 3398                                   | 605                  | —   | 2793  | 17,8                     | —   | 82,2  |
| otwocki .....  | 5400                                   | 529                  | 960   | 3911  | 9,8                      | 17,8  | 72,4  |
| wolomiński .....   | 9609                                   | 1220                 | 2400  | 5989  | 12,7                     | 25,0  | 62,3  |
| <b>Podregion (Subregion)<br/>warszawski zachodni .....</b> | <b>59521</b>                           | <b>6988</b>          | <b>18343</b>  | <b>34190</b>  | <b>11,7</b>              | <b>30,8</b>   | <b>57,4</b>   |
| Powiaty: Powiats:  |  |                      |   |   |                          |   |   |
| grodziski .....  | 8510                                   | 77                   | 4810  | 3623  | 0,9                      | 56,5  | 42,6  |
| grójcecki .....  | 13228                                  | 2904                 | 6903  | 3421  | 22,0                     | 52,2  | 25,9  |
| piaseczyński .....   | 12140                                  | 1124                 | 2830  | 8186  | 9,3                      | 23,3  | 67,4  |
| pruszkowski .....  | 10953                                  | 582                  | 3800  | 6571  | 5,3                      | 34,7  | 60,0  |
| sochaczewski .....   | 6063                                   | 1494                 | —   | 4569  | 24,6                     | —   | 75,4  |
| warszawski zachodni .....                                  | 5757                                   | 726                  | —   | 5031  | 12,6                     | —   | 87,4  |
| żyrardowski .....  | 2871                                   | 81                   | —   | 2790  | 2,8                      | —   | 97,2  |

<sup>a</sup> Woda zużyta do nawadniania w rolnictwie i leśnictwie oraz napełniania i uzupełniania stawów rybnych. <sup>b</sup> Bez zużycia wody na cele przemysłowe z wodociągów stanowiących własność gmin, wojewódzkich zakładów usług wodnych i spółek wodnych.

<sup>a</sup> Water consumption for irrigation in agriculture and forestry as well as for filling and completing fish ponds. <sup>b</sup> Excluding consumption of water for industrial purposes by water supply networks owned by gminas, voivodship waterworks and water companies.

TABL. 4. ŚCIEKI PRZEMYSŁOWE I KOMUNALNE<sup>a</sup> ORAZ LUDNOŚĆ KORZYSTAJĄCA Z OCZYSZCZALNI ŚCIEKÓW W 2012 R.  
INDUSTRIAL AND MUNICIPAL WASTEWATER<sup>a</sup> AND POPULATION CONNECTED TO WASTEWATER TREATMENT PLANTS IN 2012

| WYSZCZEGÓLNIENIE<br>SPECIFICATION                           | Ogółem<br>Grand total |                     | Oczyszczone Treated |                              |  | Nieoczyszczone<br>w dam <sup>3</sup><br>Untreated<br>in dam <sup>3</sup> | Ludność<br>korzystająca z<br>oczyszczalni<br>ścieków w %<br>ludności ogółem <sup>b</sup><br>Population<br>connected to<br>wastewater<br>treatment plants<br>in % of total<br>population <sup>b</sup> |  |
|---|-----------------------|---------------------|---------------------|------------------------------|--|--|--|--|
|   | w dam <sup>3</sup>    | in dam <sup>3</sup> | razem<br>total      | mechanicznie<br>mechanically | chemicznie <sup>c</sup><br>i biologicznie<br>chemically <sup>c</sup> and<br>biologically |  |  | z podwyższonym<br>usuwaniem<br>biogenów<br>with increased<br>biogene removal |
|   |                       |                     |                     |                              |  |  |  |  |
| <b>WOJEWÓDZTWO .....<br/>VOIVODSHIP</b>                     | <b>236873</b>         | <b>211316</b>       | <b>2,0</b>          | <b>25,1</b>                  | <b>72,9</b>  | <b>25557</b>   | <b>63,9</b>  |  |
| <b>Podregion (Subregion)<br/>ciechanowsko-płocki</b>        | <b>28991</b>          | <b>28969</b>        | <b>0,8</b>          | <b>64,3</b>                  | <b>34,9</b>  | <b>22</b>  | <b>50,3</b>  |  |
| Powiaty: Powiats:   |                       |                     |                     |                              |  |  |  |  |
| ciechanowski .....  | 3159                  | 3159                | —                   | 15,2                         | 84,8   | —  | 52,5   |  |
| gostyński .....   | 797                   | 795                 | —                   | 95,1                         | 4,9  | 2  | 47,4   |  |
| mławski .....   | 1422                  | 1422                | —                   | 100,0                        | —  | —  | 38,8   |  |
| płocki .....  | 1317                  | 1317                | 2,1                 | 75,5                         | 22,4   | —  | 26,8   |  |
| płoński .....   | 1555                  | 1555                | —                   | 40,5                         | 59,5   | —  | 36,0   |  |
| sierpecki .....   | 1641                  | 1641                | —                   | 39,5                         | 60,5   | —  | 46,7   |  |
| żuromiński .....  | 498                   | 478                 | —                   | 100,0                        | —  | 20   | 32,3   |  |
| Miasto na prawach<br>powiatu:<br>City with powiat status:   |                       |                     |                     |                              |  |  |  |  |
| Płock .....   | 18602                 | 18602               | 1,2                 | 71,0                         | 27,8   | —  | 95,7   |  |
| <b>Podregion (Subregion)<br/>ostrolęcko-siedlecki</b>       | <b>26773</b>          | <b>26624</b>        | <b>7,7</b>          | <b>37,7</b>                  | <b>54,6</b>  | <b>149</b>   | <b>47,5</b>  |  |
| Powiaty: Powiats:   |                       |                     |                     |                              |  |  |  |  |
| łosicki .....   | 586                   | 586                 | 10,2                | 89,8                         | —  | —  | 44,7   |  |
| makowski .....  | 639                   | 639                 | —                   | 100,0                        | —  | —  | 29,1   |  |
| ostrolęcki .....  | 1591                  | 1570                | 0,4                 | 49,9                         | 49,6   | 21   | 22,7   |  |
| ostrowski .....   | 1541                  | 1541                | 17,7                | 21,6                         | 60,7   | —  | 39,0   |  |
| przasnyski .....  | 1454                  | 1454                | —                   | 7,0                          | 93,0   | —  | 48,4   |  |
| pułtuski .....  | 1211                  | 1211                | —                   | 26,3                         | 73,7   | —  | 37,8   |  |
| siedlecki .....   | 1035                  | 1035                | 1,9                 | 47,0                         | 51,1   | —  | 32,3   |  |
| sokołowski .....  | 2118                  | 2118                | —                   | 21,7                         | 78,3   | —  | 41,2   |  |
| węgrowski .....   | 1273                  | 1145                | —                   | 27,2                         | 72,8   | 128  | 30,3   |  |
| wyszkowski .....  | 1677                  | 1677                | —                   | 20,6                         | 79,4   | —  | 53,4   |  |
| Miasta na prawach<br>powiatu:<br>Cities with powiat status: |                       |                     |                     |                              |  |  |  |  |
| Ostrolęka .....   | 9964                  | 9964                | 17,0                | 57,6                         | 25,4   | —  | 99,8   |  |
| Siedlce .....   | 3684                  | 3684                | —                   | —                            | 100,0  | —  | 96,5   |  |

<sup>a</sup> Wymagające oczyszczenia odprowadzone do wód lub do ziemi. <sup>b</sup> Ludność korzystająca z oczyszczalni ścieków — na podstawie szacunków, ludność ogółem — na podstawie bilansów. <sup>c</sup> Dotyczy tylko ścieków przemysłowych.

<sup>a</sup> Requiring treatment discharged into waters or into the ground. <sup>b</sup> Population connected to wastewater treatment plants — estimated data, total population — based on balances. <sup>c</sup> Concerning only industrial wastewater.

TABL. 4. ŚCIEKI PRZEMYSŁOWE I KOMUNALNE<sup>a</sup> ORAZ LUDNOŚĆ KORZYSTAJĄCA Z OCZYSZCZALNI ŚCIEKÓW  
W 2012 R. (dok.)  
INDUSTRIAL AND MUNICIPAL WASTEWATER<sup>a</sup> AND POPULATION CONNECTED TO WASTEWATER TREATMENT  
PLANTS IN 2012 (cont.)

| WYSZCZEGÓLNIENIE<br>SPECIFICATION                          | Ogółem<br>Grand total |                     | Oczyszczone<br>Treated |                              |  | Nieoczyszczone<br>w dam <sup>3</sup><br>Untreated<br>in dam <sup>3</sup> | Ludność<br>korzystająca z<br>oczyszczalni<br>ścieków w %<br>ludności ogółem <sup>b</sup><br>Population<br>connected to<br>wastewater<br>treatment plants<br>in % of total<br>population <sup>b</sup> |   |
|--|-----------------------|---------------------|------------------------|------------------------------|--|--|--|---|
|  | w dam <sup>3</sup>    | in dam <sup>3</sup> | razem<br>total         | mechanicznie<br>mechanically | chemicznie <sup>c</sup><br>i biologicznie<br>chemically <sup>c</sup> and<br>biologically |  |  | z podwyższonym<br>usuwaniami<br>biogenów<br>with increased<br>biogene removal |
|  |                       |                     |                        |                              |  |  |  |   |
| <b>Podregion (Subregion)<br/>radomski .....</b>            | <b>18710</b>          | <b>18683</b>        | <b>7,9</b>             | <b>23,8</b>                  | <b>68,3</b>  | <b>27</b>  | <b>58,7</b>  |   |
| Powiaty: Powiats:  |                       |                     |                        |                              |  |  |  |   |
| białobrzeski .....   | 480                   | 480                 | —                      | 3,5                          | 96,5   | —  | 22,8   |   |
| kozienicki .....   | 3371                  | 3364                | 43,8                   | 19,2                         | 37,0   | 7  | 64,6   |   |
| lipski .....   | 637                   | 637                 | —                      | 100,0                        | —  | —  | 27,9   |   |
| przysuski .....  | 854                   | 854                 | —                      | 96,0                         | 4,0  | —  | 31,5   |   |
| radomski .....   | 2080                  | 2069                | —                      | 86,1                         | 13,9   | 11   | 37,9   |   |
| sztydlowiecki .....  | 367                   | 367                 | —                      | 4,9                          | 95,1   | —  | 36,8   |   |
| zwoleński .....  | 542                   | 533                 | —                      | 100,0                        | —  | 9  | 34,8   |   |
| Miasto na prawach powiatu:<br>City with powiat status:     |                       |                     |                        |                              |  |  |  |   |
| Radom .....  | 10379                 | 10379               | —                      | —                            | 100,0  | —  | 95,1   |   |
| <b>Podregion (Subregion)<br/>m.st. Warszawa .....</b>      | <b>104363</b>         | <b>79159</b>        | <b>0,0</b>             | <b>6,5</b>                   | <b>93,5</b>  | <b>25204</b>   | <b>84,8</b>  |   |
| Miasto na prawach powiatu:<br>City with powiat status:     |                       |                     |                        |                              |  |  |  |   |
| m.st. Warszawa .....                                       | 104363                | 79159               | 0,0                    | 6,5                          | 93,5   | 25204  | 84,8   |   |
| <b>Podregion (Subregion)<br/>warszawski wschodni .....</b> | <b>25600</b>          | <b>25561</b>        | <b>1,1</b>             | <b>21,1</b>                  | <b>77,8</b>  | <b>39</b>  | <b>51,8</b>  |   |
| Powiaty: Powiats:  |                       |                     |                        |                              |  |  |  |   |
| garwoliński .....  | 2204                  | 2189                | —                      | 40,3                         | 59,7   | 15   | 39,9   |   |
| legionowski .....  | 4709                  | 4708                | —                      | 3,1                          | 96,9   | 1  | 66,5   |   |
| miński .....   | 3155                  | 3132                | 2,1                    | 45,1                         | 52,8   | 23   | 48,4   |   |
| nowodworski .....  | 2144                  | 2144                | —                      | 66,1                         | 33,9   | —  | 56,6   |   |
| otwocki .....  | 3581                  | 3581                | 6,3                    | 4,2                          | 89,6   | —  | 53,5   |   |
| wołomiński .....   | 9807                  | 9807                | —                      | 14,0                         | 86,0   | —  | 49,9   |   |
| <b>Podregion (Subregion)<br/>warszawski zachodni .....</b> | <b>32437</b>          | <b>32320</b>        | <b>0,6</b>             | <b>29,0</b>                  | <b>70,4</b>  | <b>117</b>   | <b>61,2</b>  |   |
| Powiaty: Powiats:  |                       |                     |                        |                              |  |  |  |   |
| grodziski .....  | 2820                  | 2820                | —                      | 7,9                          | 92,1   | —  | 67,1   |   |
| grójecki .....   | 4260                  | 4215                | —                      | 29,4                         | 70,6   | 45   | 41,6   |   |
| piaseczyński .....   | 9447                  | 9390                | 1,9                    | 45,8                         | 52,3   | 57   | 63,3   |   |
| pruskowski .....   | 6482                  | 6482                | —                      | 8,8                          | 91,2   | —  | 78,0   |   |
| sochaczewski .....   | 2534                  | 2527                | 0,6                    | 31,8                         | 67,6   | 7  | 42,2   |   |
| warszawski zachodni .....                                  | 4841                  | 4841                | 0,1                    | 3,5                          | 96,4   | —  | 60,5   |   |
| żyrardowski .....  | 2053                  | 2045                | —                      | 100,0                        | —  | 8  | 62,5   |   |

<sup>a</sup> Wymagające oczyszczenia odprowadzone do wód lub do ziemi. <sup>b</sup> Ludność korzystająca z oczyszczalni ścieków — na podstawie szacunków, ludność ogółem — na podstawie bilansów. <sup>c</sup> Dotyczy tylko ścieków przemysłowych.

<sup>a</sup> Requiring treatment discharged into waters or into the ground. <sup>b</sup> Population connected to wastewater treatment plants — estimated data, total population — based on balances. <sup>c</sup> Concerning only industrial wastewater.

TABL. 5. **OCZYSZCZALNIE ŚCIEKÓW W 2012 R.**  
Stan w dniu 31 XII  
**WASTEWATER TREATMENT PLANTS IN 2012**  
As of 31 XII

| WYSZCZEGÓLNIENIE<br>SPECIFICATION                        | Przemysłowe Industrial   |                  |  |                  |  |                  | Komunalne <sup>a</sup> Municipal <sup>a</sup>                                    |                  |  |                  |  |               |
|--|--|------------------|--|------------------|--|------------------|--|------------------|--|------------------|--|---------------|
|  | ogółem<br>total  |                  | w tym of which   |                  |  |                  | ogółem<br>total  |                  | w tym of which   |                  |  |               |
|  |  |                  | biologiczne<br>biological  |                  | z podwyższonym<br>usuwaniam biogenów<br>with increased<br>biogene removal        |                  |  |                  | biologiczne<br>biological  |                  | z podwyższonym<br>usuwaniam biogenów<br>with increased<br>biogene removal        |               |
| liczba<br>number   | prze-<br>pustowość<br>w m <sup>3</sup> /d<br>capacity<br>in m <sup>3</sup> /24 h | liczba<br>number | prze-<br>pustowość<br>w m <sup>3</sup> /d<br>capacity<br>in m <sup>3</sup> /24 h | liczba<br>number | prze-<br>pustowość<br>w m <sup>3</sup> /d<br>capacity<br>in m <sup>3</sup> /24 h | liczba<br>number | prze-<br>pustowość<br>w m <sup>3</sup> /d<br>capacity<br>in m <sup>3</sup> /24 h | liczba<br>number | prze-<br>pustowość<br>w m <sup>3</sup> /d<br>capacity<br>in m <sup>3</sup> /24 h | liczba<br>number | prze-<br>pustowość<br>w m <sup>3</sup> /d<br>capacity<br>in m <sup>3</sup> /24 h |               |
| <b>WOJEWÓDZTWO .....<br/>VOIVODSHIP</b>                  | <b>123</b>   | <b>248656</b>    | <b>91</b>  | <b>141666</b>    | <b>9</b>   | <b>7990</b>      | <b>296</b>   | <b>1053937</b>   | <b>225</b>   | <b>147682</b>    | <b>71</b>  | <b>906255</b> |
| <b>Podregion (Subregion)<br/>ciechanowsko-płocki</b>     | <b>19</b>  | <b>84733</b>     | <b>15</b>  | <b>75050</b>     | <b>1</b>   | <b>250</b>       | <b>73</b>  | <b>84003</b>     | <b>64</b>  | <b>33791</b>     | <b>9</b>   | <b>50212</b>  |
| Powiaty: Powiats:  |  |                  |  |                  |  |                  |  |                  |  |                  |  |               |
| ciechanowski .....                                       | 1  | 6000             | 1  | 6000             | —  | —                | 8  | 14345            | 6  | 1695             | 2  | 12650         |
| gostyniński .....  | 2  | 4983             | 2  | 4983             | —  | —                | 10   | 9188             | 9  | 8988             | 1  | 200           |
| mławski .....  | 2  | 290              | 2  | 290              | —  | —                | 6  | 9340             | 6  | 9340             | —  | —             |
| płocki .....   | 5  | 4513             | 3  | 135              | 1  | 250              | 23   | 30526            | 20   | 6076             | 3  | 24450         |
| płoński .....  | 2  | 1785             | 2  | 1785             | —  | —                | 8  | 7106             | 7  | 1106             | 1  | 6000          |
| sierpecki .....  | 1  | 1500             | 1  | 1500             | —  | —                | 11   | 7908             | 10   | 1496             | 1  | 6412          |
| żuromiński .....   | 1  | 450              | 1  | 450              | —  | —                | 5  | 4790             | 5  | 4790             | —  | —             |
| Miasto na prawach powiatu:<br>City with powiat status:   |  |                  |  |                  |  |                  |  |                  |  |                  |  |               |
| Płock .....  | 5  | 65212            | 3  | 59907            | —  | —                | 2  | 800              | 1  | 300              | 1  | 500           |
| <b>Podregion (Subregion)<br/>ostrolęcko-siedlecki</b>    | <b>25</b>  | <b>65029</b>     | <b>18</b>  | <b>27730</b>     | <b>1</b>   | <b>2000</b>      | <b>72</b>  | <b>112937</b>    | <b>58</b>  | <b>24127</b>     | <b>14</b>  | <b>88810</b>  |
| Powiaty: Powiats:  |  |                  |  |                  |  |                  |  |                  |  |                  |  |               |
| łosicki .....  | 3  | 12722            | 2  | 1490             | —  | —                | 9  | 2138             | 9  | 2138             | —  | —             |
| makowski .....   | 2  | 660              | 2  | 660              | —  | —                | 4  | 6990             | 4  | 6990             | —  | —             |
| ostrolęcki .....   | 5  | 3660             | 3  | 1640             | 1  | 2000             | 11   | 2577             | 10   | 2327             | 1  | 250           |
| ostrowski .....  | 2  | 1650             | 1  | 700              | —  | —                | 7  | 10257            | 6  | 2257             | 1  | 8000          |
| przasnyski .....   | —  | —                | —  | —                | —  | —                | 3  | 6420             | 1  | 620              | 2  | 5800          |
| pultuski .....   | 1  | 250              | 1  | 250              | —  | —                | 6  | 6552             | 5  | 1152             | 1  | 5400          |
| siedlecki .....  | 4  | 519              | 3  | 462              | —  | —                | 10   | 3734             | 9  | 3394             | 1  | 340           |
| sokołowski .....   | 3  | 3295             | 3  | 3295             | —  | —                | 4  | 10613            | 2  | 453              | 2  | 10160         |
| węgrowski .....  | —  | —                | —  | —                | —  | —                | 8  | 8185             | 7  | 3135             | 1  | 5050          |
| wyszkowski .....   | 1  | 200              | 1  | 200              | —  | —                | 7  | 6471             | 5  | 1661             | 2  | 4810          |
| Miasta na prawach powiatu:<br>Cities with powiat status: |  |                  |  |                  |  |                  |  |                  |  |                  |  |               |
| Ostrolęka .....  | 4  | 42073            | 2  | 19033            | —  | —                | 1  | 20000            | —  | —                | 1  | 20000         |
| Siedlce .....  | —  | —                | —  | —                | —  | —                | 2  | 29000            | —  | —                | 2  | 29000         |

<sup>a</sup> Pracujące na sieci kanalizacyjnej.  
<sup>a</sup> Working on sewage network.

TABL. 5. **OCZYSZCZALNIE ŚCIEKÓW W 2012 R. (dok.)**  
Stan w dniu 31 XII  
WASTEWATER TREATMENT PLANTS IN 2012 (cont.)  
As of 31 XII

| WYSZCZEGÓLNIENIE<br>SPECIFICATION                      | Przemysłowe Industrial |  |                           |  |   |  | Komunalne <sup>a</sup> Municipal <sup>a</sup> |  |                           |  |   |  |
|--|------------------------|--|---------------------------|--|---|--|---|--|---------------------------|--|---|--|
|  | ogółem<br>total        |  | w tym of which            |  |   |  | ogółem<br>total                               |  | w tym of which            |  |   |  |
|  |                        |  | biologiczne<br>biological |  | z podwyższonym<br>usuwaniam biogenów<br>with increased<br>biogene removal |  |   |  | biologiczne<br>biological |  | z podwyższonym<br>usuwaniam biogenów<br>with increased<br>biogene removal |  |
|  | liczba<br>number       | prze-<br>pustowość<br>w m <sup>3</sup> /d<br>capacity<br>in m <sup>3</sup> /24 h | liczba<br>number          | prze-<br>pustowość<br>w m <sup>3</sup> /d<br>capacity<br>in m <sup>3</sup> /24 h | liczba<br>number  | prze-<br>pustowość<br>w m <sup>3</sup> /d<br>capacity<br>in m <sup>3</sup> /24 h | liczba<br>number                              | prze-<br>pustowość<br>w m <sup>3</sup> /d<br>capacity<br>in m <sup>3</sup> /24 h | liczba<br>number          | prze-<br>pustowość<br>w m <sup>3</sup> /d<br>capacity<br>in m <sup>3</sup> /24 h | liczba<br>number  | prze-<br>pustowość<br>w m <sup>3</sup> /d<br>capacity<br>in m <sup>3</sup> /24 h |
| <b>Podregion (Subregion)<br/>radomski .....</b>        | <b>16</b>              | <b>28420</b>   | <b>11</b>                 | <b>10944</b>   | —   | —  | <b>46</b>                                     | <b>86329</b>   | <b>34</b>                 | <b>27754</b>   | <b>12</b>   | <b>58575</b>   |
| Powiaty: Powiats:                                      |                        |  |                           |  |   |  |   |  |                           |  |   |  |
| białobrzeski .....                                     | —                      | —  | —                         | —  | —   | —  | 3   | 4350   | 2                         | 350  | 1   | 4000   |
| kozienicki .....                                       | 7                      | 20596  | 2                         | 3120   | —   | —  | 11  | 10812  | 6                         | 1840   | 5   | 8972   |
| lipski .....   | —                      | —  | —                         | —  | —   | —  | 5   | 3337   | 5                         | 3337   | —   | —  |
| przysuski .....  | 1                      | 4800   | 1                         | 4800   | —   | —  | 6   | 2873   | 4                         | 2573   | 2   | 300  |
| radomski .....   | 5                      | 957  | 5                         | 957  | —   | —  | 12  | 16567  | 10                        | 16084  | 2   | 483  |
| sztydlowiecki .....                                    | —                      | —  | —                         | —  | —   | —  | 3   | 5000   | 2                         | 500  | 1   | 4500   |
| zwoleński .....  | 3                      | 2067   | 3                         | 2067   | —   | —  | 5   | 3070   | 5                         | 3070   | —   | —  |
| Miasto na prawach powiatu:<br>City with powiat status: |                        |  |                           |  |   |  |   |  |                           |  |   |  |
| Radom .....  | —                      | —  | —                         | —  | —   | —  | 1   | 40320  | —                         | —  | 1   | 40320  |
| <b>Podregion (Subregion)<br/>m.st. Warszawa .....</b>  | <b>8</b>               | <b>35506</b>   | <b>3</b>                  | <b>874</b>   | —   | —  | <b>5</b>                                      | <b>523225</b>  | <b>2</b>                  | <b>4300</b>  | <b>3</b>  | <b>518925</b>  |
| Miasto na prawach powiatu:<br>City with powiat status: |                        |  |                           |  |   |  |   |  |                           |  |   |  |
| m.st. Warszawa .....                                   | 8                      | 35506  | 3                         | 874  | —   | —  | 5   | 523225   | 2                         | 4300   | 3   | 518925   |
| <b>Podregion (Subregion)<br/>warszawski wschodni</b>   | <b>19</b>              | <b>10185</b>   | <b>15</b>                 | <b>6765</b>  | <b>2</b>  | <b>1620</b>  | <b>49</b>                                     | <b>84977</b>   | <b>40</b>                 | <b>29517</b>   | <b>9</b>  | <b>55460</b>   |
| Powiaty: Powiats:                                      |                        |  |                           |  |   |  |   |  |                           |  |   |  |
| garwoliński .....                                      | 1                      | 1500   | —                         | —  | 1   | 1500   | 15  | 14440  | 14                        | 7440   | 1   | 7000   |
| legionowski .....                                      | 2                      | 95   | 2                         | 95   | —   | —  | 4   | 9022   | 2                         | 612  | 2   | 8410   |
| miński .....   | 6                      | 2108   | 5                         | 1788   | —   | —  | 12  | 13803  | 11                        | 6103   | 1   | 7700   |
| nowodworski .....                                      | 2                      | 173  | 2                         | 173  | —   | —  | 6   | 12824  | 4                         | 9074   | 2   | 3750   |
| otwocki .....  | 3                      | 1689   | 2                         | 209  | —   | —  | 5   | 17600  | 3                         | 1000   | 2   | 16600  |
| wolomiński .....                                       | 5                      | 4620   | 4                         | 4500   | 1   | 120  | 7   | 17288  | 6                         | 5288   | 1   | 12000  |
| <b>Podregion (Subregion)<br/>warszawski zachodni</b>   | <b>36</b>              | <b>24783</b>   | <b>29</b>                 | <b>20303</b>   | <b>5</b>  | <b>4120</b>  | <b>51</b>                                     | <b>162466</b>  | <b>27</b>                 | <b>28193</b>   | <b>24</b>   | <b>134273</b>  |
| Powiaty: Powiats:                                      |                        |  |                           |  |   |  |   |  |                           |  |   |  |
| grodziski .....  | —                      | —  | —                         | —  | —   | —  | 1   | 10500  | —                         | —  | 1   | 10500  |
| grójcecki .....  | 6                      | 6486   | 5                         | 5286   | 1   | 1200   | 15  | 18801  | 9                         | 2684   | 6   | 16117  |
| piaseczyński .....                                     | 10                     | 9293   | 8                         | 9063   | 1   | 80   | 9   | 31411  | 5                         | 8266   | 4   | 23145  |
| pruszkowski .....                                      | 5                      | 857  | 4                         | 607  | 1   | 250  | 8   | 58438  | 5                         | 1886   | 3   | 56552  |
| sochaczewski .....                                     | 7                      | 5862   | 5                         | 3702   | 1   | 1950   | 7   | 10980  | 4                         | 1640   | 3   | 9340   |
| warszawski zachodni .....                              | 6                      | 2125   | 5                         | 1485   | 1   | 640  | 7   | 18619  | —                         | —  | 7   | 18619  |
| żyrardowski .....                                      | 2                      | 160  | 2                         | 160  | —   | —  | 4   | 13717  | 4                         | 13717  | —   | —  |

<sup>a</sup> Pracujące na sieci kanalizacyjnej.  
<sup>a</sup> Working on sewage network.

TABL. 6. **EMISJA I REDUKCJA ZANIECZYSZCZEŃ POWIETRZA<sup>a</sup> W 2012 R.**  
**EMISSION AND REDUCTION OF AIR POLLUTANTS<sup>a</sup> IN 2012**

| WYSZCZEGÓLNIENIE<br>SPECIFICATION                               | Emisja zanieczyszczeń w t<br>Emission of air pollutants in t |   |   |   | Zanieczyszczenia zatrzymane w urządzeniach do redukcji zanieczyszczeń w % zanieczyszczeń wytworzonych<br>Pollutants retained in pollutant reduction systems in % of pollutants produced |   |
|---|--|---|---|---|---|---|
|   | pyłowych <i>particulates</i>                                 |   | gazowych (bez dwutlenku węgla)<br><i>gases (excluding carbon dioxide)</i> |   | pyłowe<br><i>particulates</i>   | gazowe (bez dwutlenku węgla)<br><i>gases (excluding carbon dioxide)</i> |
|   | ogółem<br><i>total</i>                                       | w tym ze spalania paliw<br><i>of which from the combustion of fuels</i> | ogółem<br><i>total</i>  | w tym dwutlenek siarki<br><i>of which sulphur dioxide</i> |   |   |
| <b>WOJEWÓDZTWO .....<br/>VOIVODSHIP</b>                         | <b>4616</b>  | <b>4115</b>   | <b>153040</b>   | <b>81149</b>  | <b>99,7</b>   | <b>43,8</b>   |
| <b>Podregion (Subregion)<br/>ciechanowsko-płocki .....</b>      | <b>1089</b>  | <b>884</b>  | <b>36186</b>  | <b>22309</b>  | <b>67,5</b>   | <b>31,7</b>   |
| Powiaty: <i>Powiats:</i>  |  |   |   |   |   |   |
| ciechanowski .....  | 317  | 312   | 3174  | 1105  | 74,7  | 73,9  |
| gostyniński .....   | 3  | 3   | 117   | 23  | 99,6  | 47,5  |
| mławski .....   | 9  | 8   | 121   | 29  | 90,3  | —   |
| płocki .....  | —  | —   | 70  | —   | —   | —   |
| płoński .....   | 39   | 24  | 269   | 129   | 85,6  | 14,1  |
| sierpecki .....   | 16   | 16  | 99  | 42  | 93,6  | —   |
| żuromiński .....  | 20   | 19  | 249   | 38  | 42,9  | —   |
| Miasto na prawach powiatu:<br><i>City with powiat status:</i>   |  |   |   |   |   |   |
| Płock .....   | 685  | 502   | 32087   | 20943   | 6,0   | 19,3  |
| <b>Podregion (Subregion)<br/>ostrolęcko-siedlecki .....</b>     | <b>973</b>   | <b>815</b>  | <b>27824</b>  | <b>9581</b>   | <b>99,6</b>   | <b>44,0</b>   |
| Powiaty: <i>Powiats:</i>  |  |   |   |   |   |   |
| łosicki .....   | 21   | 14  | 235   | 14  | 53,3  | —   |
| makowski .....  | 12   | 3   | 82  | 22  | 14,3  | —   |
| ostrolęcki .....  | —  | —   | 0   | —   | —   | —   |
| ostrowski .....   | 234  | 173   | 8169  | 567   | 93,1  | 54,4  |
| przasnyski .....  | 12   | 12  | 83  | 47  | 45,5  | —   |
| pultuski .....  | 18   | 17  | 195   | 58  | 47,1  | —   |
| siedlecki .....   | 22   | 17  | 97  | 26  | 43,6  | 4,9   |
| sokolowski .....  | 42   | 39  | 501   | 111   | 87,4  | —   |
| węgrowski .....   | 21   | —   | 26  | —   | 82,9  | —   |
| wyszkowski .....  | 23   | 23  | 428   | 149   | 93,9  | —   |
| Miasta na prawach powiatu:<br><i>Cities with powiat status:</i> |  |   |   |   |   |   |
| Ostrolęka .....   | 528  | 485   | 17403   | 8437  | 99,8  | 41,0  |
| Siedlce .....   | 40   | 32  | 605   | 150   | 96,2  | 7,6   |

<sup>a</sup> Z zakładów szczególnie uciążliwych dla czystości powietrza emitujących pyły, gazy lub równocześnie pyły i gazy.  
<sup>a</sup> From plants of significant nuisance to air quality emitting particulates, gases or particulates and gases.

TABL. 6. **EMISJA I REDUKCJA ZANIECZYSZCZEŃ POWIETRZA<sup>a</sup> W 2012 R. (dok.)**  
**EMISSION AND REDUCTION OF AIR POLLUTANTS<sup>a</sup> IN 2012 (cont.)**

| WYSZCZEGÓLNIENIE<br>SPECIFICATION                          | Emisja zanieczyszczeń w t<br>Emission of air pollutants in t |  |  |  | Zanieczyszczenia zatrzymane w urządzeniach do redukcji zanieczyszczeń w % zanieczyszczeń wytworzonych<br>Pollutants retained in pollutant reduction systems in % of pollutants produced |  |
|--|--|--|--|--|---|--|
|  | pyłowych<br>particulates                                     |  | gazowych (bez dwutlenku węgla)<br>gases (excluding carbon dioxide) |  | pyłowe<br>particulates  | gazowe (bez dwutlenku węgla)<br>gases (excluding carbon dioxide) |
|  | ogółem<br>total  | w tym ze spalania paliw<br>of which from the combustion of fuels | ogółem<br>total  | w tym dwutlenek siarki<br>of which sulphur dioxide |   |  |
| <b>Podregion (Subregion)<br/>radomski .....</b>            | <b>1030</b>  | <b>1018</b>  | <b>55994</b>   | <b>33493</b>                                       | <b>99,9</b>   | <b>50,2</b>  |
| Powiaty: Powiats:  |  |  |  |  |   |  |
| bialobrzeski .....   | —  | —  | 14   | —  | —   | —  |
| kozienicki .....   | 809  | 801  | 54145  | 32613  | 99,9  | 51,0   |
| lipski .....   | 20   | 20   | 61   | 29   | 44,4  | —  |
| przysuski .....  | 36   | 36   | 328  | 81   | 88,5  | —  |
| radomski .....   | 36   | 36   | 260  | 138  | 90,0  | —  |
| sztydlowiecki .....  | 14   | 13   | 122  | 47   | 95,4  | —  |
| zwoleński .....  | —  | —  | 4  | —  | —   | —  |
| Miasto na prawach powiatu:<br>City with powiat status:     |  |  |  |  |   |  |
| Radom .....  | 115  | 112  | 1060   | 585  | 97,9  | —  |
| <b>Podregion (Subregion)<br/>m.st. Warszawa .....</b>      | <b>856</b>   | <b>830</b>   | <b>28680</b>   | <b>14208</b>                                       | <b>99,8</b>   | <b>40,1</b>  |
| Miasto na prawach powiatu:<br>City with powiat status:     |  |  |  |  |   |  |
| m.st. Warszawa .....                                       | 856  | 830  | 28680  | 14208  | 99,8  | 40,1   |
| <b>Podregion (Subregion)<br/>warszawski wschodni .....</b> | <b>315</b>   | <b>268</b>   | <b>1904</b>  | <b>658</b>   | <b>89,8</b>   | <b>20,4</b>  |
| Powiaty: Powiats:  |  |  |  |  |   |  |
| garwoliński .....  | 64   | 62   | 219  | 44   | 84,6  | —  |
| legionowski .....  | 45   | 44   | 362  | 258  | 87,8  | —  |
| miński .....   | 65   | 59   | 676  | 140  | 90,7  | —  |
| nowodworski .....  | 54   | 35   | 193  | 85   | 41,9  | 63,4   |
| otwocki .....  | 35   | 35   | 209  | 43   | 69,3  | 23,2   |
| wolomiński .....   | 52   | 33   | 245  | 88   | 96,3  | 26,9   |
| <b>Podregion (Subregion)<br/>warszawski zachodni .....</b> | <b>353</b>   | <b>300</b>   | <b>2452</b>  | <b>900</b>   | <b>94,8</b>   | <b>64,4</b>  |
| Powiaty: Powiats:  |  |  |  |  |   |  |
| grodziski .....  | —  | —  | 52   | —  | —   | 92,6   |
| grójecki .....   | 100  | 69   | 534  | 197  | 69,8  | —  |
| piaseczyński .....   | 38   | 34   | 195  | 79   | 9,5   | 93,3   |
| pruskowski .....   | 73   | 69   | 718  | 254  | 79,4  | —  |
| sochaczewski .....   | 45   | 32   | 543  | 157  | 90,5  | —  |
| warszawski zachodni .....                                  | —  | —  | 28   | —  | —   | 97,5   |
| żyrardowski .....  | 97   | 96   | 382  | 213  | 98,3  | —  |

<sup>a</sup> Z zakładów szczególnie uciążliwych dla czystości powietrza emitujących pyły, gazy lub równocześnie pyły i gazy.  
<sup>a</sup> From plants of significant nuisance to air quality emitting particulates, gases or particulates and gases.

TABL. 7. **ODPADY<sup>a</sup> WYTWORZONE I DOTYCHCZAS SKŁADOWANE (NAGROMADZONE) ORAZ TERENY ICH SKŁADOWANIA W 2012 R.**  
**WASTE<sup>a</sup> GENERATED AND LANDFILLED UP TO NOW (ACCUMULATED) AS WELL AS THEIR STORAGE YARDS AREAS IN 2012**

| WYSZCZEGÓLNIENIE<br>SPECIFICATION                           | Odpady w tys. t Waste in thous. t                 |                             |                          |   |   | Tereny składowania odpadów niezrekultywowane (stan w końcu roku) w ha<br>Area of storage yards, non-reclaimed (as of the end of year) in ha |
|---|---|-----------------------------|--------------------------|---|---|---|
|   | wytworzone w ciągu roku generated during the year |                             |                          |   | dotychczas składowane (nagromadzone <sup>b</sup> ; stan w końcu roku) landfilled up to now (accumulated <sup>b</sup> ; as of the end of year) |   |
|   | ogółem total                                      | poddane odzyskowi recovered | unieszkodliwione treated | magazynowane czasowo temporarily stored |   |   |
| <b>WOJEWÓDZTWO<br/>VOIVODSHIP</b>                           | <b>5971,7</b>                                     | <b>3472,3</b>               | <b>2307,9</b>            | <b>191,5</b>                            | <b>43470,6</b>  | <b>606,5</b>  |
| <b>Podregion (Subregion)<br/>ciechanowsko-płocki .....</b>  | <b>479,5</b>                                      | <b>389,3</b>                | <b>26,1</b>              | <b>64,1</b>                             | <b>18,9</b>   | <b>1,5</b>  |
| Powiaty: Powiats:   |   |                             |                          |   |   |   |
| ciechanowski .....  | 262,0   | 209,7                       | 0,5                      | 51,8                                    | —   | —   |
| gostyniński .....   | 11,9  | 9,6                         | —                        | 2,3                                     | —   | —   |
| miawski .....   | 35,3  | 35,3                        | —                        | —                                       | —   | —   |
| płocki .....  | 12,2  | 11,6                        | 0,6                      | —                                       | —   | —   |
| płoński .....   | 16,6  | 14,7                        | —                        | 1,9                                     | —   | —   |
| sierpecki .....   | 31,7  | 31,5                        | 0,2                      | —                                       | —   | —   |
| żuromiński .....  | —   | —                           | —                        | —                                       | —   | —   |
| Miasto na prawach powiatu:<br>City with powiat status:      |   |                             |                          |   |   |   |
| Płock .....   | 109,8   | 76,9                        | 24,8                     | 8,1                                     | 18,9  | 1,5   |
| <b>Podregion (Subregion)<br/>ostrolęcko-siedlecki .....</b> | <b>623,9</b>                                      | <b>476,9</b>                | <b>120,4</b>             | <b>26,6</b>                             | <b>8248,5</b>   | <b>148,0</b>  |
| Powiaty: Powiats:   |   |                             |                          |   |   |   |
| łosicki .....   | 1,5   | 1,5                         | —                        | —                                       | —   | —   |
| makowski .....  | 17,0  | 14,1                        | —                        | 2,9                                     | —   | —   |
| ostrolęcki .....  | 8,1   | 4,7                         | 3,4                      | —                                       | —   | —   |
| ostrowski .....   | 14,0  | 14,0                        | —                        | —                                       | —   | —   |
| przasnyski .....  | 6,4   | 6,4                         | —                        | —                                       | —   | —   |
| pultuski .....  | 37,3  | 37,3                        | —                        | —                                       | —   | —   |
| siedlecki .....   | 18,0  | 15,1                        | —                        | 2,9                                     | —   | —   |
| sokolowski .....  | 47,4  | 36,8                        | 10,6                     | —                                       | —   | —   |
| węgrowski .....   | 5,3   | 4,8                         | —                        | 0,5                                     | —   | —   |
| wyszkowski .....  | 29,9  | 29,9                        | —                        | —                                       | —   | —   |
| Miasta na prawach powiatu:<br>Cities with powiat status:    |   |                             |                          |   |   |   |
| Ostrolęka .....   | 383,5   | 258,3                       | 106,4                    | 18,8                                    | 8248,5  | 148,0   |
| Siedlce .....   | 55,5  | 54,0                        | —                        | 1,5                                     | —   | —   |

<sup>a</sup> Z wyłączeniem odpadów komunalnych. <sup>b</sup> Na terenach własnych zakładów.  
<sup>a</sup> Excluding municipal wastes. <sup>b</sup> On own plant grounds.

TABLE 7. **ODPADY<sup>a</sup> WYTWORZONE I DOTYCHCZAS SKŁADOWANE (NAGROMADZONE) ORAZ TERENY ICH SKŁADOWANIA W 2012 R. (dok.)**  
**WASTE<sup>a</sup> GENERATED AND LANDFILLED UP TO NOW (ACCUMULATED) AS WELL AS THEIR STORAGE YARDS AREAS IN 2012 (cont.)**

| WYSZCZEGÓLNIENIE<br>SPECIFICATION                          | Odpady w tys. t Waste in thous. t                 |                                |                             |  |   | Tereny składowania<br>odpadów<br>niezrekultywowane<br>(stan w końcu roku)<br>w ha<br>Area of storage<br>yards, non-<br>reclaimed (as of the<br>end of year) in ha |
|--|---|--------------------------------|-----------------------------|--|---|---|
|  | wytworzone w ciągu roku generated during the year |                                |                             |  | dotychczas<br>składowane<br>(nagromadzone <sup>b</sup> ;<br>stan w końcu roku)<br>landfilled up to now<br>(accumulated <sup>b</sup> ; as<br>of the end of year) |   |
|  | ogółem<br>total                                   | poddane odzyskowi<br>recovered | unieszkodliwione<br>treated | magazynowane<br>czasowo<br>temporarily<br>stored |   |   |
| <b>Podregion (Subregion)<br/>radomski .....</b>            | <b>1255,1</b>                                     | <b>1017,4</b>                  | <b>218,6</b>                | <b>19,1</b>                                      | <b>29430,7</b>  | <b>327,4</b>  |
| Powiaty: Powiats:  |   |                                |                             |  |   |   |
| białobrzeski .....   | 28,4  | 28,4                           | —                           | —  | —   | —   |
| koziennicki .....  | 1128,3  | 901,3                          | 215,5                       | 11,5   | 29231,9   | 313,8   |
| lipski .....   | 5,2   | 2,6                            | 2,6                         | —  | —   | —   |
| przysuski .....  | 21,7  | 21,5                           | —                           | 0,2  | —   | —   |
| radomski .....   | 10,7  | 10,7                           | —                           | —  | —   | —   |
| sztydlowiecki .....  | 1,1   | 1,1                            | —                           | —  | —   | —   |
| zwoleniński .....  | —   | —                              | —                           | —  | —   | —   |
| Miasto na prawach powiatu:<br>City with powiat status:     |   |                                |                             |  |   |   |
| Radom .....  | 59,7  | 51,8                           | 0,5                         | 7,4  | 198,8   | 13,6  |
| <b>Podregion (Subregion)<br/>m.st. Warszawa .....</b>      | <b>2807,8</b>                                     | <b>828,5</b>                   | <b>1931,6</b>               | <b>47,7</b>                                      | <b>5593,1</b>   | <b>123,0</b>  |
| Miasto na prawach powiatu:<br>City with powiat status:     |   |                                |                             |  |   |   |
| m.st. Warszawa .....                                       | 2807,8  | 828,5                          | 1931,6                      | 47,7   | 5593,1  | 123,0   |
| <b>Podregion (Subregion)<br/>warszawski wschodni .....</b> | <b>513,0</b>                                      | <b>481,0</b>                   | <b>10,8</b>                 | <b>21,2</b>                                      | <b>34,1</b>   | <b>2,5</b>  |
| Powiaty: Powiats:  |   |                                |                             |  |   |   |
| garwoliński .....  | 28,6  | 20,4                           | 8,2                         | —  | —   | —   |
| legionowski .....  | 391,5   | 391,4                          | —                           | 0,1  | —   | —   |
| miński .....   | 25,9  | 24,2                           | —                           | 1,7  | —   | —   |
| nowodworski .....  | 12,9  | 12,9                           | —                           | —  | —   | —   |
| otwocki .....  | 33,7  | 14,0                           | 1,8                         | 17,9   | —   | —   |
| wolomiński .....   | 20,4  | 18,1                           | 0,8                         | 1,5  | 34,1  | 2,5   |
| <b>Podregion (Subregion)<br/>warszawski zachodni .....</b> | <b>292,4</b>                                      | <b>279,2</b>                   | <b>0,4</b>                  | <b>12,8</b>                                      | <b>145,3</b>  | <b>4,1</b>  |
| Powiaty: Powiats:  |   |                                |                             |  |   |   |
| grodziski .....  | 15,9  | 15,1                           | —                           | 0,8  | —   | —   |
| grójecki .....   | 130,9   | 130,9                          | —                           | —  | —   | —   |
| piaseczyński .....   | 50,9  | 47,8                           | 0,4                         | 2,7  | 138,1   | 3,5   |
| pruskowski .....   | 40,6  | 36,3                           | —                           | 4,3  | —   | —   |
| sochaczewski .....   | 20,4  | 20,3                           | —                           | 0,1  | 7,2   | 0,6   |
| warszawski zachodni .....                                  | 12,8  | 8,6                            | —                           | 4,2  | —   | —   |
| żyrardowski .....  | 20,9  | 20,2                           | —                           | 0,7  | —   | —   |

<sup>a</sup> Z wyłączeniem odpadów komunalnych. <sup>b</sup> Na terenach własnych zakładów.  
<sup>a</sup> Excluding municipal wastes. <sup>b</sup> On own plant grounds.

TABL. 8. **OCHRONA PRZYRODY I KRAJOBRAZU<sup>a</sup> W 2012 R.**  
Stan w dniu 31 XII  
**NATURE AND LANDSCAPE PROTECTION<sup>a</sup> IN 2012**  
As of 31 XII

| WYSZCZEGÓLNIENIE<br>SPECIFICATION                        | Powierzchnia o szczególnych walorach przyrodniczych prawnie chroniona<br>Legally protected areas possessing unique environmental value |  |  |  |  |  | Pomniki przyrody<br>Monuments<br>of nature |
|--|--|--|--|--|--|--|--|
|  | ogółem total   |  | w tym of which   |  |  |  |  |
|  | w ha<br>in ha  | w %<br>powierzchni<br>ogólnej<br>in %<br>of grand<br>total areas | parki<br>narodowe <sup>b</sup><br>national<br>parks <sup>b</sup> | rezerwy<br>przyrody<br>nature reserves | parki<br>krajobrazowe <sup>c</sup><br>landscape parks <sup>c</sup> | obszary<br>chronionego<br>krajobrazu <sup>c</sup><br>protected<br>landscape <sup>c</sup> areas |  |
|  |  | w ha   | in ha  |  |  |  |  |
| <b>WOJEWÓDZTWO<br/>VOIVODSHIP</b>                        | <b>1055514,5</b>   | <b>29,7</b>  | <b>38476,1</b>   | <b>18057,0</b>                         | <b>168747,7</b>  | <b>822569,9</b>  | <b>4272</b>                                |
| <b>Podregion (Subregion)<br/>ciechanowsko-płocki</b>     | <b>339461,7</b>  | <b>43,6</b>  | —  | <b>3322,9</b>                          | <b>23363,8</b>   | <b>307349,8</b>  | <b>609</b>                                 |
| Powiaty: Powiats:  |  |  |  |  |  |  |  |
| ciechanowski   | 39735,8  | 37,5   | —  | 14,7                                   | —  | 39642,1  | 116  |
| gostyński  | 26516,2  | 43,1   | —  | 475,3                                  | 4025,7   | 21213,7  | 52   |
| miński   | 59378,2  | 50,2   | —  | 473,5                                  | —  | 58359,9  | 74   |
| płocki   | 60363,8  | 33,6   | —  | 2268,2                                 | 14108,0  | 43013,5  | 166  |
| płoński  | 49209,1  | 35,7   | —  | 81,2                                   | —  | 46750,6  | 125  |
| sierpecki  | 42626,1  | 50,0   | —  | —                                      | —  | 42104,9  | 31   |
| żuromiński   | 59635,1  | 73,9   | —  | 10,0                                   | 5230,1   | 54388,1  | 35   |
| Miasto na prawach powiatu:<br>City with powiat status:   |  |  |  |  |  |  |  |
| Płock  | 1997,4   | 22,7   | —  | —                                      | —  | 1877,0   | 10   |
| <b>Podregion (Subregion)<br/>ostrolęcko-siedlecki</b>    | <b>171749,4</b>  | <b>14,2</b>  | —  | <b>3328,3</b>                          | <b>87746,7</b>   | <b>80142,6</b>   | <b>848</b>                                 |
| Powiaty: Powiats:  |  |  |  |  |  |  |  |
| łosicki  | 18160,9  | 23,5   | —  | 132,3                                  | 15300,3  | 2637,0   | 85   |
| makowski   | 1029,0   | 1,0  | —  | 40,4                                   | —  | 986,9  | 44   |
| ostrolęcki   | 943,4  | 0,4  | —  | 943,4                                  | —  | —  | 79   |
| ostrowski  | 1291,8   | 1,1  | —  | —                                      | 513,0  | 771,5  | 33   |
| przasnyski   | 3925,0   | 3,2  | —  | —                                      | —  | 3924,0   | 36   |
| pułtuski   | 13968,9  | 16,9   | —  | 175,3                                  | 3572,0   | 10212,4  | 45   |
| siedlecki  | 39234,5  | 24,5   | —  | 1269,9                                 | 10025,6  | 27926,8  | 92   |
| sokołowski   | 46307,2  | 40,9   | —  | 176,4                                  | 23051,4  | 22982,1  | 157  |
| węgrowski  | 46375,9  | 38,0   | —  | 590,6                                  | 35284,4  | 10281,9  | 185  |
| wyszkowski   | 84,2   | 0,1  | —  | —                                      | —  | —  | 31   |
| Miasta na prawach powiatu:<br>Cities with powiat status: |  |  |  |  |  |  |  |
| Ostrolęka  | —  | —  | —  | —                                      | —  | —  | 7  |
| Siedlce  | 428,6  | 13,5   | —  | —                                      | —  | 420,0  | 54   |

<sup>a</sup> Patrz uwagi ogólne, ust. 5 na str. 60. <sup>b</sup> Powierzchnia Kampinoskiego Parku Narodowego w granicach województwa. <sup>c</sup> Bez powierzchni rezerwatów przyrody, stanowisk dokumentacyjnych, zespołów przyrodniczo-krajobrazowych i użytków ekologicznych położonych na terenie parków krajobrazowych i obszarów chronionego krajobrazu.

<sup>a</sup> See general notes, item 5 on page 60. <sup>b</sup> Area of Kampinoski National Park in boundaries of the voivodship. <sup>c</sup> Excluding nature reserves, documentation sites, landscape-nature complexes and ecological arable lands located within landscape parks and protected landscape areas.

TABL. 8. OCHRONA PRZYRODY I KRAJOBRAZU<sup>a</sup> W 2012 R. (dok.)

Stan w dniu 31 XII

NATURE AND LANDSCAPE PROTECTION<sup>a</sup> IN 2012 (cont.)

As of 31 XII

| WYSZCZEGÓLNIENIE<br>SPECIFICATION                          | Powierzchnia o szczególnych walorach przyrodniczych prawnie chroniona<br>Legally protected areas possessing unique environmental value |  |  |  |  |  | Pomniki przyrody<br>Monuments of nature |
|--|--|--|--|--|--|--|---|
|  | ogółem<br>total  |  | w tym<br>of which  |  |  |  |   |
|  | w ha<br>in ha  | w %<br>powierzchni<br>ogólnej<br>in %<br>of grand<br>total areas | parki<br>narodowe <sup>b</sup><br>national<br>parks <sup>b</sup> | rezerwy<br>przyrody<br>nature reserves | parki<br>krajobrazowe <sup>c</sup><br>landscape parks <sup>c</sup> | obszary<br>chronionego<br>krajobrazu <sup>c</sup><br>protected<br>landscape <sup>c</sup> areas |   |
|  |  |  |  |  |  |  |   |
| <b>Podregion (Subregion)<br/>radomski .....</b>            | <b>150645,6</b>  | <b>26,1</b>  | —  | <b>1855,6</b>                          | <b>25100,5</b>   | <b>122904,4</b>  | <b>563</b>                              |
| Powiaty: Powiats:  |  |  |  |  |  |  |   |
| białobrzeski .....   | 35026,9  | 54,8   | —  | 175,9                                  | —  | 34851,0  | 36                                      |
| kozienicki .....   | 10883,8  | 11,9   | —  | 471,2                                  | 7174,0   | 3057,0   | 104                                     |
| lipski .....   | 15243,6  | 20,6   | —  | 0,9                                    | —  | 15209,9  | 24                                      |
| przysuski .....  | 31960,9  | 39,9   | —  | 73,5                                   | —  | 31815,6  | 37                                      |
| radomski .....   | 33157,6  | 21,7   | —  | 662,5                                  | 15468,8  | 16619,6  | 213                                     |
| sztybołowski .....   | 17804,1  | 39,4   | —  | 209,9                                  | —  | 17570,6  | 40                                      |
| zwoleński .....  | 6315,8   | 11,0   | —  | 261,7                                  | 2457,7   | 3534,7   | 87                                      |
| Miasto na prawach powiatu:<br>City with powiat status:     |  |  |  |  |  |  |   |
| Radom .....  | 252,9  | 2,3  | —  | —                                      | —  | 246,0  | 22                                      |
| <b>Podregion (Subregion)<br/>m.st. Warszawa .....</b>      | <b>12214,4</b>   | <b>23,6</b>  | —  | <b>1796,3</b>                          | <b>2422,2</b>  | <b>7902,0</b>  | <b>461</b>                              |
| Miasto na prawach powiatu:<br>City with powiat status:     |  |  |  |  |  |  |   |
| m.st. Warszawa .....                                       | 12214,4  | 23,6   | —  | 1796,3                                 | 2422,2   | 7902,0   | 461                                     |
| <b>Podregion (Subregion)<br/>warszawski wschodni .....</b> | <b>219949,6</b>  | <b>43,1</b>  | <b>15604,5</b>   | <b>4605,0</b>                          | <b>13779,3</b>   | <b>185724,7</b>  | <b>871</b>                              |
| Powiaty: Powiats:  |  |  |  |  |  |  |   |
| garwoliński .....  | 47225,0  | 36,8   | —  | 112,1                                  | —  | 47093,9  | 98                                      |
| legionowski .....  | 28125,4  | 72,1   | —  | 954,3                                  | —  | 27168,6  | 101                                     |
| miński .....   | 34432,8  | 29,6   | —  | 839,5                                  | —  | 33593,1  | 222                                     |
| nowodworski .....  | 42236,5  | 60,8   | 15604,5  | 1338,8                                 | —  | 25284,1  | 74                                      |
| otwocki .....  | 48070,5  | 78,0   | —  | 1191,7                                 | 12939,3  | 33885,9  | 146                                     |
| wołomiński .....   | 19859,4  | 20,8   | —  | 168,6                                  | 840,0  | 18699,1  | 230                                     |
| <b>Podregion (Subregion)<br/>warszawski zachodni .....</b> | <b>161493,8</b>  | <b>37,5</b>  | <b>22871,6</b>   | <b>3148,9</b>                          | <b>16335,2</b>   | <b>118546,4</b>  | <b>920</b>                              |
| Powiaty: Powiats:  |  |  |  |  |  |  |   |
| grodziski .....  | 8677,9   | 23,6   | —  | 385,3                                  | —  | 8233,1   | 232                                     |
| grójceński .....   | 29109,5  | 23,0   | —  | 433,1                                  | —  | 28261,4  | 61                                      |
| piaseczyński .....   | 32590,6  | 52,5   | —  | 977,6                                  | 6578,5   | 25023,0  | 144                                     |
| pruskowski .....   | 8611,1   | 35,0   | —  | 194,1                                  | —  | 8417,0   | 121                                     |
| sochaczewski .....   | 25211,7  | 34,3   | 5422,5   | 433,9                                  | —  | 19332,6  | 88                                      |
| warszawski zachodni .....                                  | 24938,1  | 46,7   | 17449,1  | 433,1                                  | —  | 7055,9   | 146                                     |
| żyrardowski .....  | 32354,9  | 60,8   | —  | 291,8                                  | 9756,7   | 22223,4  | 128                                     |

<sup>a</sup> Patrz uwagi ogólne, ust. 5 na str. 60. <sup>b</sup> Powierzchnia Kampinoskiego Parku Narodowego w granicach województwa. <sup>c</sup> Bez powierzchni rezerwatów przyrody, stanowisk dokumentacyjnych, zespołów przyrodniczo-krajobrazowych i użytków ekologicznych położonych na terenie parków krajobrazowych i obszarów chronionego krajobrazu.

<sup>a</sup> See general notes, item 5 on page 60. <sup>b</sup> Area of Kampinoski National Park in boundaries of the voivodship. <sup>c</sup> Excluding nature reserves, documentation sites, landscape-nature complexes and ecological arable lands located within landscape parks and protected landscape areas.

TABL. 9. NAKŁADY NA ŚRODKI TRWAŁE SŁUŻĄCE OCHRONIE ŚRODOWISKA I GOSPODARCE WODNEJ WEDŁUG WYBRANYCH KIERUNKÓW INWESTOWANIA W 2012 R. (ceny bieżące)  
 OUTLAYS ON FIXED ASSETS IN ENVIRONMENTAL PROTECTION AND WATER MANAGEMENT BY SELECTED DIRECTIONS OF INVESTING IN 2012 (current prices)

| WYSZCZEGÓLNIENIE<br>SPECIFICATION                           | Ochrona środowiska<br>Environmental protection |   |   |   | Gospodarka wodna<br>Water management |  |
|---|--|---|---|---|--------------------------------------|--|
|   | ogółem<br>total                                | w tym na / of which on  |   |   | ogółem<br>total                      | w tym na ujęcia<br>i doprowadzenia<br>wody<br>of which on water<br>intakes and pipe<br>systems |
|   |  | ochronę powietrza<br>atmosferycznego<br>i klimatu<br>protection of air<br>and climate | gospodarkę<br>ściekową i ochronę<br>wód<br>wastewater<br>management and<br>protection of waters | gospodarkę odpada-<br>dami, ochronę i<br>przywrócenie warto-<br>ści użytkowej gleb<br>oraz ochronę wód<br>podziemnych i<br>powierzchniowych<br>waste management,<br>protection and reco-<br>very of soils, prote-<br>ction of groundwa-<br>ter and surface<br>water |                                      |  |
| w tys. zł / in thous. zł                                    |  |   |   |   |                                      |  |
| <b>WOJEWÓDZTWO .....<br/>VOIVODSHIP</b>                     | <b>984968,5</b>                                | <b>178567,1</b>   | <b>666935,2</b>   | <b>56084,1</b>  | <b>267909,5</b>                      | <b>149686,5</b>  |
| <b>Podregion (Subregion)<br/>ciechanowsko-płocki .....</b>  | <b>161395,0</b>                                | <b>32020,0</b>  | <b>114937,4</b>   | <b>4204,3</b>   | <b>41259,6</b>                       | <b>12329,1</b>   |
| Powiaty: Powiats:   |  |   |   |   |                                      |  |
| ciechanowski .....  | 26703,8  | —   | 26703,8   | —   | 7199,9                               | 4538,5   |
| gostyniński .....   | 12266,5  | —   | 3674,4  | 1172,1  | 190,0                                | 129,7  |
| mławski .....   | 11669,1  | —   | 9958,0  | 409,0   | 3469,5                               | 163,3  |
| płocki .....  | 49265,1  | 5,1   | 46359,5   | 2255,7  | 18228,9                              | 1775,9   |
| płoński .....   | 1089,9   | —   | 968,8   | —   | 5824,8                               | 114,1  |
| sierpecki .....   | 7324,4   | 63,6  | 7260,8  | —   | 1113,6                               | 583,9  |
| żuromiński .....  | 2190,0   | —   | 1986,7  | 3,6   | 352,1                                | 142,9  |
| Miasto na prawach powiatu:<br>City with powiat status:      |  |   |   |   |                                      |  |
| Płock .....   | 50886,2  | 31951,3   | 18025,4   | 363,9   | 4880,8                               | 4880,8   |
| <b>Podregion (Subregion)<br/>ostrolęcko-siedlecki .....</b> | <b>155197,1</b>                                | <b>8885,0</b>   | <b>123143,2</b>   | <b>9853,5</b>   | <b>43476,9</b>                       | <b>17328,1</b>   |
| Powiaty: Powiats:   |  |   |   |   |                                      |  |
| łosicki .....   | 3232,0   | —   | 3232,0  | —   | 775,0                                | 747,0  |
| makowski .....  | 3886,6   | —   | 3390,6  | 419,0   | 7039,5                               | 1984,5   |
| ostrolęcki .....  | 27096,8  | 63,1  | 20250,3   | 6170,8  | 15349,3                              | 7094,8   |
| ostrowski .....   | 9984,7   | 509,1   | 5778,9  | 3041,7  | 619,0                                | 219,0  |
| przasnyski .....  | 9847,1   | —   | 9847,1  | —   | 3875,3                               | 1271,0   |
| pultuski .....  | 9462,2   | —   | 9455,2  | 7,0   | 596,7                                | 419,6  |
| siedlecki .....   | 13686,0  | 1772,0  | 11909,0   | —   | 3941,7                               | 875,6  |
| sokolowski .....  | 5064,1   | 3485,1  | 1512,7  | 11,0  | 1351,5                               | 1259,9   |
| węgrowski .....   | 7433,9   | —   | 7421,8  | 12,1  | 402,5                                | 374,5  |
| wyszkowski .....  | 11649,9  | —   | 11640,0   | 9,9   | 6881,4                               | 572,4  |
| Miasta na prawach powiatu:<br>Cities with powiat status:    |  |   |   |   |                                      |  |
| Ostrolęka .....   | 17510,9  | 2916,7  | 2730,0  | 71,0  | 1781,0                               | 1702,0   |
| Siedlce .....   | 36342,9  | 139,0   | 35975,6   | 111,0   | 864,0                                | 807,8  |

TABL. 9. **NAKLADY NA ŚRODKI TRWALE SŁUŻĄCE OCHRONIE ŚRODOWISKA I GOSPODARCE WODNEJ WEDŁUG WYBRANYCH KIERUNKÓW INWESTOWANIA W 2012 R. (dok.)**  
**OUTLAYS ON FIXED ASSETS IN ENVIRONMENTAL PROTECTION AND WATER MANAGEMENT BY SELECTED DIRECTIONS OF INVESTING IN 2012 (cont.)**

| WYSZCZEGÓLNIENIE<br>SPECIFICATION                                | Ochrona środowiska<br>Environmental protection |   |   |  | Gospodarka wodna<br>Water management |  |
|--|--|---|---|--|--------------------------------------|--|
|  | ogółem<br>total                                | w tym na / of which on  |   |  | ogółem<br>total                      | w tym na ujęcia<br>i doprowadzenia<br>wody<br>of which on water<br>intakes and pipe<br>systems |
|  |  | ochronę powietrza<br>atmosferycznego<br>i klimatu<br>protection of air<br>and climate | gospodarkę<br>ściekową i ochronę<br>wód<br>wastewater<br>management and<br>protection of waters | gospodarkę<br>odpadami, ochronę i<br>przywrócenie wartości<br>użytkowej gleb oraz<br>ochronę wód<br>podziemnych i<br>powierzchniowych<br>waste management,<br>protection and recovery<br>of soils, protection of<br>groundwater and surface<br>water |                                      |  |
| w tys. zł / in thous. zł   |  |   |   |  |                                      |  |
| <b>Podregion (Subregion)</b><br><b>radomski .....</b>            | <b>96705,6</b>                                 | <b>33341,6</b>  | <b>36503,1</b>  | <b>11548,6</b>   | <b>18105,6</b>                       | <b>6141,7</b>  |
| Powiaty: Powiats:  |  |   |   |  |                                      |  |
| białobrzeski .....   | 5868,2   | —   | 5196,1  | —  | —                                    | —  |
| kozienicki .....   | 62447,9  | 31122,9   | 6991,0  | 11145,5  | 1989,6                               | 812,8  |
| lipski .....   | 172,9  | 134,2   | 13,9  | 24,8   | 9576,9                               | 2561,1   |
| przysuski .....  | 1777,9   | —   | 1696,7  | 5,0  | 960,4                                | 69,9   |
| radomski .....   | 7906,1   | —   | 7890,1  | 16,0   | 2860,1                               | 1275,9   |
| szydłowiecki .....   | 1708,0   | —   | 1705,7  | 2,3  | 691,2                                | 134,2  |
| zwoleniński .....  | 527,0  | —   | 527,0   | —  | 883,7                                | 155,0  |
| Miasto na prawach powiatu:<br>City with powiat status:           |  |   |   |  |                                      |  |
| Radom .....  | 16297,6  | 2084,5  | 12482,6   | 355,0  | 1143,7                               | 1132,8   |
| <b>Podregion (Subregion)</b><br><b>m.st. Warszawa .....</b>      | <b>165871,1</b>                                | <b>97874,6</b>  | <b>22208,3</b>  | <b>14560,5</b>   | <b>65901,8</b>                       | <b>40479,0</b>   |
| Miasto na prawach powiatu:<br>City with powiat status:           |  |   |   |  |                                      |  |
| m.st. Warszawa .....   | 165871,1                                       | 97874,6   | 22208,3   | 14560,5  | 65901,8                              | 40479,0  |
| <b>Podregion (Subregion)</b><br><b>warszawski wschodni .....</b> | <b>230866,0</b>                                | <b>2708,2</b>   | <b>210993,0</b>   | <b>8301,0</b>  | <b>51766,3</b>                       | <b>41984,7</b>   |
| Powiaty: Powiats:  |  |   |   |  |                                      |  |
| garwoliński .....  | 21598,1  | —   | 21527,7   | 14,0   | 3288,3                               | 380,1  |
| legionowski .....  | 17441,5  | 160,0   | 9700,3  | 8,0  | 6750,4                               | 3112,7   |
| miński .....   | 21550,4  | 1064,0  | 20465,6   | 20,8   | 2383,2                               | 1678,8   |
| nowodworski .....  | 27927,9  | 119,4   | 26890,0   | 112,2  | 2986,0                               | 1335,2   |
| otwocki .....  | 38349,2  | 702,4   | 30292,9   | 6945,0   | 22684,1                              | 22604,6  |
| wolomiński .....   | 103998,9                                       | 662,4   | 102116,5  | 1201,0   | 13674,3                              | 12873,3  |
| <b>Podregion (Subregion)</b><br><b>warszawski zachodni .....</b> | <b>174933,7</b>                                | <b>3737,7</b>   | <b>159150,2</b>   | <b>7616,2</b>  | <b>47399,3</b>                       | <b>31423,9</b>   |
| Powiaty: Powiats:  |  |   |   |  |                                      |  |
| grodziski .....  | 12684,8  | —   | 12493,8   | 191,0  | 1890,8                               | 1730,8   |
| grójcecki .....  | 14465,0  | 162,0   | 14160,2   | 142,8  | 3808,1                               | 796,8  |
| piaseczyński .....   | 26534,3  | 1901,0  | 22929,8   | 782,7  | 14794,4                              | 8920,5   |
| pruszkowski .....  | 55559,3  | —   | 53757,5   | 1801,8   | 8347,4                               | 6625,8   |
| sochaczewski .....   | 14039,8  | 1196,0  | 12149,4   | 694,4  | 7556,9                               | 3190,8   |
| warszawski zachodni .....  | 28430,0  | —   | 27555,2   | 718,0  | 8145,3                               | 7473,1   |
| żyrardowski .....  | 23220,5  | 478,7   | 16104,3   | 3285,5   | 2856,4                               | 2686,1   |

TABL. 10. **NAKLADY NA ŚRODKI TRWAŁE SŁUŻĄCE OCHRONIE ŚRODOWISKA I GOSPODARCE WODNEJ WEDŁUG ŹRÓDEŁ FINANSOWANIA W 2012 R. (ceny bieżące)**  
**OUTLAYS ON FIXED ASSETS IN ENVIRONMENTAL PROTECTION AND WATER MANAGEMENT BY FINANCING SOURCE IN 2012 (current prices)**

A. OCHRONA ŚRODOWISKA  
 ENVIRONMENTAL PROTECTION

| WYSZCZEGÓLNIENIE<br>SPECIFICATION                                 | Ogółem<br>Total | Środki Funds                            |                        |                           |                   |  |  | Fundusze ekologiczne (pożyczki, kredyty i dotacje)<br>Ecological funds (loans, credits and allocations) | Kredyty i pożyczki krajowe, w tym bankowe<br>Country credits and loans, including bank credits and loans | Inne środki, w tym nakłady niesfinansowane<br>Other funds, of which non-financial outlays |
|---|-----------------|---|------------------------|---------------------------|-------------------|--|--|---|--|---|
|   |                 | własne <sup>a</sup><br>own <sup>a</sup> | z budżetu from budget  |                           |                   |  | z zagranicy <sup>b</sup><br>foreign <sup>b</sup> |   |  |   |
|   |                 |   | centralnego<br>central | województwa<br>voivodship | powiatu<br>powiat | gminy (współ-udział)<br>gmina (co-operation) |  |   |  |   |
| w tys. zł in thous. zł  |                 |   |                        |                           |                   |  |  |   |  |   |
| <b>WOJEWÓDZTWO</b> .....  | <b>984968,5</b> | <b>488084,0</b>                         | <b>11267,0</b>         | <b>2883,2</b>             | <b>1627,3</b>     | <b>27049,7</b>                               | <b>275052,5</b>                                  | <b>107686,7</b>   | <b>60002,6</b>   | <b>11315,5</b>  |
| <b>VOIVODSHIP</b>   |                 |   |                        |                           |                   |  |  |   |  |   |
| <b>Podregion (Subregion)</b><br><b>ciechanowsko-płocki</b> .....  | <b>161395,0</b> | <b>82465,5</b>                          | <b>9784,9</b>          | —                         | <b>80,3</b>       | <b>855,7</b>                                 | <b>47502,5</b>                                   | <b>3246,0</b>   | <b>17196,7</b>   | <b>263,4</b>  |
| Powiaty: Powiats:   |                 |   |                        |                           |                   |  |  |   |  |   |
| ciechanowski .....  | 26703,8         | 17450,5                                 | 126,5                  | —                         | —                 | —  | 6251,4   | —   | 2875,4   | —   |
| gostyniński .....   | 12266,5         | 1900,1                                  | 9306,3                 | —                         | —                 | —  | —  | 875,7   | —  | 184,4   |
| mławski .....   | 11669,1         | 4091,1                                  | 352,1                  | —                         | —                 | —  | 7110,8   | 86,1  | —  | 29,0  |
| płocki .....  | 49265,1         | 11652,5                                 | —                      | —                         | —                 | —  | 25761,7  | —   | 11800,9  | 50,0  |
| płoński .....   | 1089,9          | 619,9                                   | —                      | —                         | —                 | —  | 394,8  | 75,2  | —  | —   |
| sierpecki .....   | 7324,4          | 4295,9                                  | —                      | —                         | —                 | 60,0   | 835,4  | 2089,6  | 43,5   | —   |
| żuromiński .....  | 2190,0          | 736,3                                   | —                      | —                         | 80,3              | —  | —  | 119,4   | 1254,0   | —   |
| Miasto na prawach powiatu:<br>City with powiat status:            |                 |   |                        |                           |                   |  |  |   |  |   |
| Płock .....   | 50886,2         | 41719,2                                 | —                      | —                         | —                 | 795,7  | 7148,4   | —   | 1222,9   | —   |
| <b>Podregion (Subregion)</b><br><b>ostrolęcko-siedlecki</b> ..... | <b>155197,1</b> | <b>56937,3</b>                          | —                      | <b>603,0</b>              | <b>267,8</b>      | —  | <b>63148,0</b>                                   | <b>13218,2</b>  | <b>17402,6</b>   | <b>3620,2</b>   |
| Powiaty: Powiats:   |                 |   |                        |                           |                   |  |  |   |  |   |
| łosicki .....   | 3232,0          | 321,0                                   | —                      | 210,0                     | —                 | —  | —  | 246,0   | 2455,0   | —   |
| makowski .....  | 3886,6          | 794,6                                   | —                      | —                         | —                 | —  | 1999,0   | 801,0   | 292,0  | —   |
| ostrolęcki .....  | 27096,8         | 11512,5                                 | —                      | —                         | —                 | —  | 12237,5  | 1914,8  | 1432,0   | —   |
| ostrowski .....   | 9984,7          | 4224,5                                  | —                      | —                         | —                 | —  | 721,0  | 1814,2  | 3225,0   | —   |
| przasnyski .....  | 9847,1          | 2033,8                                  | —                      | —                         | —                 | —  | 5805,3   | 2008,0  | —  | —   |
| pułtuski .....  | 9462,2          | 2165,9                                  | —                      | —                         | —                 | —  | 4049,3   | 1931,4  | 1315,6   | —   |
| siedlecki .....   | 13686,0         | 5008,3                                  | —                      | —                         | —                 | —  | 4594,0   | 1814,9  | 2100,0   | 168,8   |
| sokołowski .....  | 5064,1          | 2574,8                                  | —                      | —                         | —                 | —  | 1934,0   | 552,9   | —  | 2,4   |
| węgrowski .....   | 7433,9          | 4090,1                                  | —                      | —                         | —                 | —  | 462,0  | 355,0   | 2033,0   | 493,8   |
| wyszkowski .....  | 11649,9         | 5333,1                                  | —                      | —                         | —                 | —  | 5832,6   | 397,3   | —  | 86,9  |
| Miasta na prawach powiatu:<br>Cities with powiat status:          |                 |   |                        |                           |                   |  |  |   |  |   |
| Ostrolęka .....   | 17510,9         | 8982,0                                  | —                      | 393,0                     | 222,0             | —  | 2388,8   | 1225,1  | 4300,0   | —   |
| Siedlce .....   | 36342,9         | 9896,7                                  | —                      | —                         | 45,8              | —  | 23124,5  | 157,6   | 250,0  | 2868,3  |

<sup>a</sup> Łącznie ze środkami z budżetów gmin będących inwestorami. <sup>b</sup> Środki bezzwrotne i zwrotne uzyskane w ramach międzynarodowych programów, funduszy pomocowych (w tym Fundusz Spójności), funduszy strukturalnych, pomocy bilateralnej, ekokonwersji.

<sup>a</sup> Including funds from budgets of gminas, which are investors. <sup>b</sup> Non-returnable and returnable funds receive from international programs, assistance funds (including Cohesion Fund), structural funds, bilateral assistance, ecological conversion.

TABL. 10. **NAKLADY NA ŚRODKI TRWALE SŁUŻĄCE OCHRONIE ŚRODOWISKA I GOSPODARCE WODNEJ WEDŁUG ŹRÓDEŁ FINANSOWANIA W 2012 R. (cd.)**  
**OUTLAYS ON FIXED ASSETS IN ENVIRONMENTAL PROTECTION AND WATER MANAGEMENT BY FINANCING SOURCE IN 2012 (cont.)**

A. OCHRONA ŚRODOWISKA (dok.)  
 ENVIRONMENTAL PROTECTION (cont.)

| WYSZCZEGÓLNIENIE<br>SPECIFICATION                        | Ogółem<br>Total | Środki Funds                            |                        |                                |                   |  |  | Fundusze ekologiczne (pożyczki, kredyty i dotacje)<br>Ecological funds (loans, credits and allocations) | Kredyty i pożyczki krajowe, w tym bankowe<br>Country credits and loans, including bank credits and loans | Inne środki, w tym nakłady niesfinansowane<br>Other funds, of which non-financial outlays |
|--|-----------------|---|------------------------|--------------------------------|-------------------|--|--|---|--|---|
|  |                 | własne <sup>a</sup><br>own <sup>a</sup> | z budżetu from budget  |                                |                   |  | z zagranicy <sup>b</sup><br>foreign <sup>b</sup> |   |  |   |
|  |                 |   | centralnego<br>central | wojewódz-<br>twa<br>voivodship | powiatu<br>powiat | gminy (współ-<br>udział)<br>gmina (co-<br>operation) |  |   |  |   |
| w tys. zł in thous. zł                                   |                 |   |                        |                                |                   |  |  |   |  |   |
| <b>Podregion (Subregion)<br/>radomski .....</b>          | <b>96705,6</b>  | <b>81419,9</b>                          | <b>143,5</b>           | <b>49,7</b>                    | <b>1012,5</b>     | <b>134,2</b>   | <b>8736,4</b>                                    | <b>4209,0</b>   | <b>750,0</b>   | <b>250,4</b>  |
| Powiaty: Powiats:  |                 |   |                        |                                |                   |  |  |   |  |   |
| białobrzeski .....                                       | 5868,2          | 4152,5                                  | 95,0                   | 49,7                           | —                 | —  | 1571,0   | —   | —  | —   |
| kozienicki .....   | 62447,9         | 56963,8                                 | 48,5                   | —                              | 1012,5            | —  | 989,9  | 3183,2  | 250,0  | —   |
| lipski .....   | 172,9           | 38,7                                    | —                      | —                              | —                 | 134,2  | —  | —   | —  | —   |
| przysuski .....  | 1777,9          | 405,7                                   | —                      | —                              | —                 | —  | 1350,0   | 22,2  | —  | —   |
| radomski .....   | 7906,1          | 4983,0                                  | —                      | —                              | —                 | —  | 2923,1   | —   | —  | —   |
| szydlowiecki .....                                       | 1708,0          | 188,4                                   | —                      | —                              | —                 | —  | —  | 1003,6  | 500,0  | 16,0  |
| zwoleński .....  | 527,0           | 527,0                                   | —                      | —                              | —                 | —  | —  | —   | —  | —   |
| Miasto na prawach powiatu:<br>City with powiat status:   |                 |   |                        |                                |                   |  |  |   |  |   |
| Radom .....  | 16297,6         | 14160,8                                 | —                      | —                              | —                 | —  | 1902,4   | —   | —  | 234,4   |
| <b>Podregion (Subregion)<br/>m.st. Warszawa .....</b>    | <b>165871,1</b> | <b>110650,3</b>                         | <b>9,8</b>             | <b>1504,0</b>                  | <b>—</b>          | <b>24548,0</b>                                       | <b>—</b>   | <b>29159,0</b>  | <b>—</b>   | <b>—</b>  |
| Miasto na prawach powiatu:<br>City with powiat status:   |                 |   |                        |                                |                   |  |  |   |  |   |
| m.st. Warszawa .....                                     | 165871,1        | 110650,3                                | 9,8                    | 1504,0                         | —                 | 24548,0  | —  | 29159,0   | —  | —   |
| <b>Podregion (Subregion)<br/>warszawski wschodni ..</b>  | <b>230866,0</b> | <b>63905,9</b>                          | <b>693,0</b>           | <b>726,5</b>                   | <b>266,7</b>      | <b>127,0</b>   | <b>96204,3</b>                                   | <b>41877,1</b>  | <b>20728,1</b>   | <b>6337,4</b>   |
| Powiaty: Powiats:  |                 |   |                        |                                |                   |  |  |   |  |   |
| garwoliński .....  | 21598,1         | 12759,3                                 | —                      | —                              | —                 | —  | 5030,5   | 3039,8  | 538,0  | 230,5   |
| legionowski .....  | 17441,5         | 6331,5                                  | —                      | —                              | —                 | —  | 8675,5   | 2346,5  | 88,0   | —   |
| miński .....   | 21550,4         | 8813,2                                  | 693,0                  | —                              | 161,3             | —  | 6783,9   | 4883,0  | —  | 216,0   |
| nowodworski .....  | 27927,9         | 4168,7                                  | —                      | —                              | 105,4             | 67,0   | 7655,1   | 1095,8  | 14584,0  | 251,9   |
| otwocki .....  | 38349,2         | 11600,7                                 | —                      | 726,5                          | —                 | 60,0   | —  | 21181,0   | 809,0  | 3972,0  |
| wolomiński .....   | 103998,9        | 20232,5                                 | —                      | —                              | —                 | —  | 68059,3  | 9331,0  | 4709,1   | 1667,0  |
| <b>Podregion (Subregion)<br/>warszawski zachodni....</b> | <b>174933,7</b> | <b>92705,1</b>                          | <b>635,8</b>           | <b>—</b>                       | <b>—</b>          | <b>1384,8</b>  | <b>59461,3</b>                                   | <b>15977,4</b>  | <b>3925,2</b>  | <b>844,1</b>  |
| Powiaty: Powiats:  |                 |   |                        |                                |                   |  |  |   |  |   |
| grodziski .....  | 12684,8         | 5955,1                                  | —                      | —                              | —                 | —  | 5965,7   | 764,0   | —  | —   |
| grójceki .....   | 14465,0         | 3693,1                                  | —                      | —                              | —                 | 80,0   | 8776,9   | 1132,6  | 782,4  | —   |
| piaseczyński .....                                       | 26534,3         | 24009,3                                 | —                      | —                              | —                 | —  | —  | 2525,0  | —  | —   |
| pruszkowski .....  | 55559,3         | 21399,1                                 | —                      | —                              | —                 | —  | 28974,2  | 4469,1  | 554,7  | 162,2   |
| sochaczewski .....                                       | 14039,8         | 8736,9                                  | —                      | —                              | —                 | 47,0   | 1928,1   | 1727,8  | 1600,0   | —   |
| warszawski zachodni .....                                | 28430,0         | 17315,1                                 | —                      | —                              | —                 | 1191,8   | 8904,7   | 1000,0  | —  | 18,4  |
| żyrardowski .....  | 23220,5         | 11596,5                                 | 635,8                  | —                              | —                 | 66,0   | 4911,7   | 4358,9  | 988,1  | 663,5   |

<sup>a</sup> Łącznie ze środkami z budżetów gmin będących inwestorami. <sup>b</sup> Środki bezzwrotne i zwrotne uzyskane w ramach międzynarodowych programów, funduszy pomocowych (w tym Fundusz Spójności), funduszy strukturalnych, pomocy bilateralnej, ekokonwersji.

<sup>a</sup> Including funds from budgets of gminas, which are investors. <sup>b</sup> Non-returnable and returnable funds receive from international programs, assistance funds (including Cohesion Fund), structural funds, bilateral assistance, ecological conversion.

TABL. 10. **NAKLADY NA ŚRODKI TRWAŁE SŁUŻĄCE OCHRONIE ŚRODOWISKA I GOSPODARCE WODNEJ WEDŁUG ŹRÓDEŁ FINANSOWANIA W 2012 R. (cd.)**  
**OUTLAYS ON FIXED ASSETS IN ENVIRONMENTAL PROTECTION AND WATER MANAGEMENT BY FINANCING SOURCE IN 2012 (cont.)**

B. GOSPODARKA WODNA  
 WATER MANAGEMENT

| WYSZCZEGÓLNIENIE<br>SPECIFICATION                           | Ogółem<br>Total | Środki Funds                            |                        |                                |                   |  |  | Fundusze ekologiczne (pożyczki, kredyty i dotacje)<br>Ecological funds (loans, credits and allocations) | Kredyty i pożyczki krajowe, w tym bankowe<br>Country credits and loans, including bank credits and loans | Inne środki, w tym nakłady niesfinansowane<br>Other funds, of which non-financial outlays |
|---|-----------------|---|------------------------|--------------------------------|-------------------|--|--|---|--|---|
|   |                 | własne <sup>a</sup><br>own <sup>a</sup> | z budżetu from budget  |                                |                   |  | z zagranicy <sup>b</sup><br>foreign <sup>b</sup> |   |  |   |
|   |                 |   | centralnego<br>central | wojewódz-<br>twa<br>voivodship | powiatu<br>powiat | gminy (współ-<br>udział)<br>gmina (co-<br>operation) |  |   |  |   |
| w tys. zł in thous. zł                                      |                 |   |                        |                                |                   |  |  |   |  |   |
| <b>WOJEWÓDZTWO .....<br/>VOIVODSHIP</b>                     | <b>267909,5</b> | <b>140199,3</b>                         | <b>33208,0</b>         | <b>1438,6</b>                  | <b>518,0</b>      | <b>2896,4</b>  | <b>33291,8</b>                                   | <b>39129,3</b>  | <b>12655,9</b>   | <b>4572,2</b>   |
| <b>Podregion (Subregion)<br/>ciechanowsko-płocki .....</b>  | <b>41259,6</b>  | <b>15540,8</b>                          | <b>14970,2</b>         | <b>334,9</b>                   | <b>—</b>          | <b>1256,6</b>  | <b>2465,4</b>                                    | <b>6278,6</b>   | <b>—</b>   | <b>413,1</b>  |
| Powiaty: Powiats:   |                 |   |                        |                                |                   |  |  |   |  |   |
| ciechanowski .....  | 7199,9          | 5729,7                                  | —                      | 334,9                          | —                 | —  | —  | 1090,9  | —  | 44,4  |
| gostyniński .....   | 190,0           | 139,9                                   | —                      | —                              | —                 | —  | —  | —   | —  | 50,1  |
| mławski .....   | 3469,5          | 965,8                                   | 977,0                  | —                              | —                 | —  | 1526,7   | —   | —  | —   |
| płocki .....  | 18228,9         | 1697,6                                  | 13947,5                | —                              | —                 | —  | 805,8  | 1614,2  | —  | 163,8   |
| płoński .....   | 5824,8          | 2319,8                                  | 5,0                    | —                              | —                 | —  | —  | 3500,0  | —  | —   |
| sierpecki .....   | 1113,6          | 847,9                                   | 40,7                   | —                              | —                 | 73,0   | 63,6   | 73,5  | —  | 14,9  |
| żuromiński .....  | 352,1           | 142,9                                   | —                      | —                              | —                 | —  | 69,3   | —   | —  | 139,9   |
| Miasto na prawach powiatu:<br>City with powiat status:      |                 |   |                        |                                |                   |  |  |   |  |   |
| Płock .....   | 4880,8          | 3697,2                                  | —                      | —                              | —                 | 1183,6   | —  | —   | —  | —   |
| <b>Podregion (Subregion)<br/>ostrolęcko-siedlecki .....</b> | <b>43476,9</b>  | <b>17938,3</b>                          | <b>2287,7</b>          | <b>—</b>                       | <b>—</b>          | <b>—</b>   | <b>11723,7</b>                                   | <b>5315,8</b>   | <b>6083,0</b>  | <b>128,4</b>  |
| Powiaty: Powiats:   |                 |   |                        |                                |                   |  |  |   |  |   |
| łosicki .....   | 775,0           | 225,0                                   | —                      | —                              | —                 | —  | —  | 100,0   | 450,0  | —   |
| makowski .....  | 7039,5          | 1773,5                                  | 31,0                   | —                              | —                 | —  | 4568,0   | 94,0  | 573,0  | —   |
| ostrolęcki .....  | 15349,3         | 5493,1                                  | 1864,0                 | —                              | —                 | —  | 5801,7   | 2176,5  | —  | 14,0  |
| ostrowski .....   | 619,0           | 306,0                                   | 282,0                  | —                              | —                 | —  | —  | —   | —  | 31,0  |
| przasnyski .....  | 3875,3          | 2428,9                                  | —                      | —                              | —                 | —  | 497,4  | 949,0   | —  | —   |
| pułtuski .....  | 596,7           | 419,6                                   | —                      | —                              | —                 | —  | 129,6  | —   | —  | 47,5  |
| siedlecki .....   | 3941,7          | 2231,7                                  | —                      | —                              | —                 | —  | 655,0  | 560,0   | 495,0  | —   |
| sokołowski .....  | 1351,5          | 443,8                                   | 91,2                   | —                              | —                 | —  | —  | 816,1   | —  | 0,4   |
| węgrowski .....   | 402,5           | 374,5                                   | 18,5                   | —                              | —                 | —  | —  | —   | —  | 9,5   |
| wyszkowski .....  | 6881,4          | 2130,8                                  | 1,0                    | —                              | —                 | —  | 72,0   | 86,6  | 4565,0   | 26,0  |
| Miasta na prawach powiatu:<br>Cities with powiat status:    |                 |   |                        |                                |                   |  |  |   |  |   |
| Ostrolęka .....   | 1781,0          | 1247,4                                  | —                      | —                              | —                 | —  | —  | 533,6   | —  | —   |
| Siedlce .....   | 864,0           | 864,0                                   | —                      | —                              | —                 | —  | —  | —   | —  | —   |

<sup>a</sup> Łącznie ze środkami z budżetów gmin będących inwestorami. <sup>b</sup> Środki bezzwrotne i zwrotne uzyskane w ramach międzynarodowych programów, funduszy pomocowych (w tym Fundusz Spójności), funduszy strukturalnych, pomocy bilateralnej, ekokonwersji.

<sup>a</sup> Including funds from budgets of gminas, which are investors. <sup>b</sup> Non-returnable and returnable funds receive from international programs, assistance funds (including Cohesion Fund), structural funds, bilateral assistance, ecological conversion.

TABL. 10. **NAKLADY NA ŚRODKI TRWALE SŁUŻĄCE OCHRONIE ŚRODOWISKA I GOSPODARCE WODNEJ WEDŁUG ŹRÓDEŁ FINANSOWANIA W 2012 R. (dok.)**  
**OUTLAYS ON FIXED ASSETS IN ENVIRONMENTAL PROTECTION AND WATER MANAGEMENT BY FINANCING SOURCE IN 2012 (cont.)**

B. GOSPODARKA WODNA (dok.)  
 WATER MANAGEMENT (cont.)

| WYSZCZEGÓLNIENIE<br>SPECIFICATION                              | Ogółem<br>Total | Środki Funds                            |                        |  |                   |  | Fundusze ekologiczne (pożyczki, kredyty i dotacje)<br>Ecological funds (loans, credits and allocations) | Kredyty i pożyczki krajowe, w tym bankowe<br>Country credits and loans, including bank credits and loans | Inne środki, w tym nakłady niesfinansowane<br>Other funds, of which non-financial outlays |               |
|--|-----------------|---|------------------------|--|-------------------|--|---|--|---|---------------|
|  |                 | z budżetu<br>from budget                |                        | z zagranicy <sup>b</sup><br>foreign <sup>b</sup> |                   |  |   |  |   |               |
|  |                 | własne <sup>a</sup><br>own <sup>a</sup> | centralnego<br>central | wojewódz-<br>twa<br>voivodship                   | powiatu<br>powiat | gminy (współ-<br>udział)<br>gmina (co-<br>operation) |   |  |   |               |
| w tys. zł in thous. zł   |                 |   |                        |  |                   |  |   |  |   |               |
| <b>Podregion (Subregion)</b><br><b>radomski .....</b>          | <b>18105,6</b>  | <b>5525,3</b>                           | <b>5498,1</b>          | —  | <b>518,0</b>      | —  | <b>5022,7</b>   | <b>567,0</b>   | <b>436,0</b>  | <b>538,5</b>  |
| Powiaty: Powiats:  |                 |   |                        |  |                   |  |   |  |   |               |
| białobrzeski .....   | —               | —                                       | —                      | —  | —                 | —  | —   | —  | —   | —             |
| kozienicki .....   | 1989,6          | 343,8                                   | 939,8                  | —  | 518,0             | —  | —   | —  | —   | 188,0         |
| lipski .....   | 9576,9          | 2561,1                                  | 3528,1                 | —  | —                 | —  | 3398,4  | —  | —   | 89,3          |
| przysuski .....  | 960,4           | 135,9                                   | 288,9                  | —  | —                 | —  | 429,6   | 106,0  | —   | —             |
| radomski .....   | 2860,1          | 968,9                                   | 550,6                  | —  | —                 | —  | 939,2   | 311,0  | —   | 90,4          |
| sztydlowiecki .....  | 691,2           | 134,2                                   | 2,0                    | —  | —                 | —  | 119,0   | —  | 436,0   | —             |
| zwoleniński .....  | 883,7           | 348,3                                   | 188,7                  | —  | —                 | —  | 135,9   | 150,0  | —   | 60,8          |
| Miasto na prawach powiatu:<br>City with powiat status:         |                 |   |                        |  |                   |  |   |  |   |               |
| Radom .....  | 1143,7          | 1033,1                                  | —                      | —  | —                 | —  | 0,6   | —  | —   | 110,0         |
| <b>Podregion (Subregion)</b><br><b>m.st. Warszawa .....</b>    | <b>65901,8</b>  | <b>49162,7</b>                          | <b>4810,0</b>          | —  | —                 | —  | <b>7429,1</b>   | <b>4500,0</b>  | —   | —             |
| Miasto na prawach powiatu:<br>City with powiat status:         |                 |   |                        |  |                   |  |   |  |   |               |
| m.st. Warszawa .....   | 65901,8         | 49162,7                                 | 4810,0                 | —  | —                 | —  | 7429,1  | 4500,0   | —   | —             |
| <b>Podregion (Subregion)</b><br><b>warszawski wschodni ..</b>  | <b>51766,3</b>  | <b>21405,0</b>                          | <b>1348,9</b>          | —  | —                 | <b>134,0</b>   | <b>4271,1</b>   | <b>18186,5</b>   | <b>5774,0</b>   | <b>646,8</b>  |
| Powiaty: Powiats:  |                 |   |                        |  |                   |  |   |  |   |               |
| garwoliński .....  | 3288,3          | 699,3                                   | 1182,8                 | —  | —                 | —  | 631,4   | 244,2  | —   | 530,6         |
| legionowski .....  | 6750,4          | 1600,5                                  | 42,6                   | —  | —                 | —  | 2261,3  | —  | 2846,0  | —             |
| miński .....   | 2383,2          | 2187,3                                  | 68,9                   | —  | —                 | —  | —   | —  | 127,0   | —             |
| nowodworski .....  | 2986,0          | 2711,9                                  | 12,0                   | —  | —                 | 34,0   | 131,9   | —  | —   | 96,2          |
| otwocki .....  | 22684,1         | 4621,8                                  | —                      | —  | —                 | 100,0  | —   | 17942,3  | —   | 20,0          |
| wołomiński .....   | 13674,3         | 9584,2                                  | 42,6                   | —  | —                 | —  | 1246,5  | —  | 2801,0  | —             |
| <b>Podregion (Subregion)</b><br><b>warszawski zachodni....</b> | <b>47399,3</b>  | <b>30627,2</b>                          | <b>4293,1</b>          | <b>1103,7</b>                                    | —                 | <b>1505,8</b>  | <b>2379,8</b>   | <b>4281,4</b>  | <b>362,9</b>  | <b>2845,4</b> |
| Powiaty: Powiats:  |                 |   |                        |  |                   |  |   |  |   |               |
| grodziski .....  | 1890,8          | 1690,8                                  | —                      | —  | —                 | —  | —   | —  | 200,0   | —             |
| grójceki .....   | 3808,1          | 3808,1                                  | —                      | —  | —                 | —  | —   | —  | —   | —             |
| piaseczyński .....   | 14794,4         | 9115,3                                  | 38,0                   | —  | —                 | —  | 15,0  | 2849,5   | —   | 2776,6        |
| pruszkowski .....  | 8347,4          | 4413,0                                  | —                      | 697,7  | —                 | —  | 2239,8  | 996,9  | —   | —             |
| sochaczewski .....   | 7556,9          | 3027,9                                  | 4220,1                 | —  | —                 | —  | 107,0   | —  | 162,9   | 39,0          |
| warszawski zachodni .....                                      | 8145,3          | 6641,7                                  | 35,0                   | —  | —                 | 1420,8   | 18,0  | —  | —   | 29,8          |
| żyrardowski .....  | 2856,4          | 1930,4                                  | —                      | 406,0  | —                 | 85,0   | —   | 435,0  | —   | —             |

<sup>a</sup> Łącznie ze środkami z budżetów gmin będących inwestorami. <sup>b</sup> Środki bezzwrotne i zwrotne uzyskane w ramach międzynarodowych programów, funduszy pomocowych (w tym Fundusz Spójności), funduszy strukturalnych, pomocy bilateralnej, ekokonwersji.

<sup>a</sup> Including funds from budgets of gminas, which are investors. <sup>b</sup> Non-returnable and returnable funds receive from international programs, assistance funds (including Cohesion Fund), structural funds, bilateral assistance, ecological conversion.

# WOJEWÓDZTWO MAZOWIECKIE W 2012 R.

Stan w dniu 31 XII  
MAZOWIECKIE VOIVODSHIP IN 2012  
As of 31 XII

## PODZIAŁ ADMINISTRACYJNY ADMINISTRATIVE DIVISION

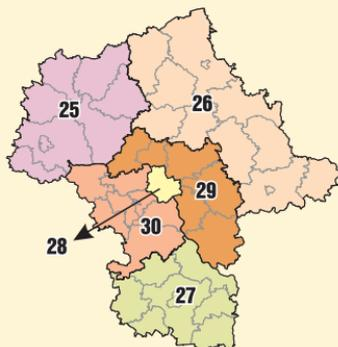


## PODZIAŁ WEDŁUG NOMENKLATURY JEDNOSTEK TERYTORIALNYCH DO CELÓW STATYSTYCZNYCH (NTS) DIVISION BY NOMENCLATURE OF TERRITORIAL UNITS FOR STATISTICAL PURPOSES (NTS)

### Podregiony (NTS 3):

Subregions (NTS 3):

|                         |             |
|-------------------------|-------------|
| 25 ciechanowsko-plocki  | (7; 1; 65)  |
| 26 ostrołęcko-siedlecki | (10; 2; 91) |
| 27 radomski             | (7; 1; 51)  |
| 28 m.st. Warszawa       | (—; 1; 1)   |
| 29 warszawski wschodni  | (6; —; 58)  |
| 30 warszawski zachodni  | (7; —; 48)  |



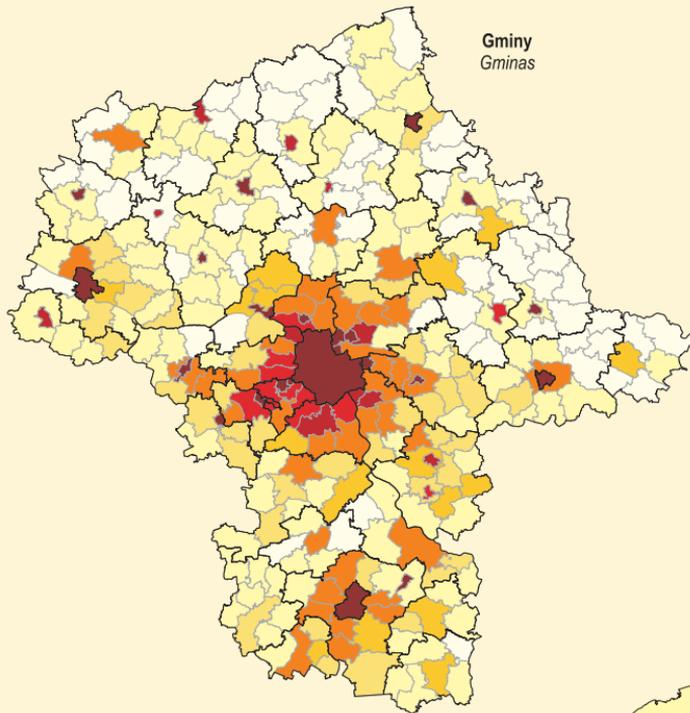
W nawiasach podano odpowiednio liczbę: powiatów, miast na prawach powiatu, gmin.  
In brackets is given respectively number of: powiaty, cities with powiat status, gminas.

# LUDNOŚĆ W 2012 R.

Stan w dniu 31 XII

## POPULATION IN 2012

As of 31 XII

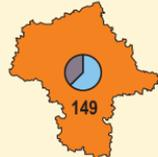


Gminy  
Gminas

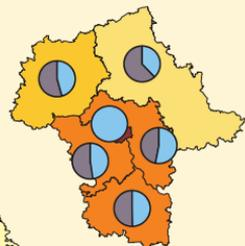
Polska  
Poland



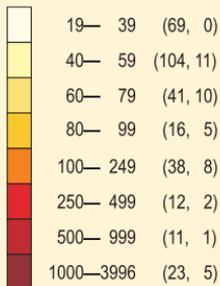
Województwo  
Voivodship



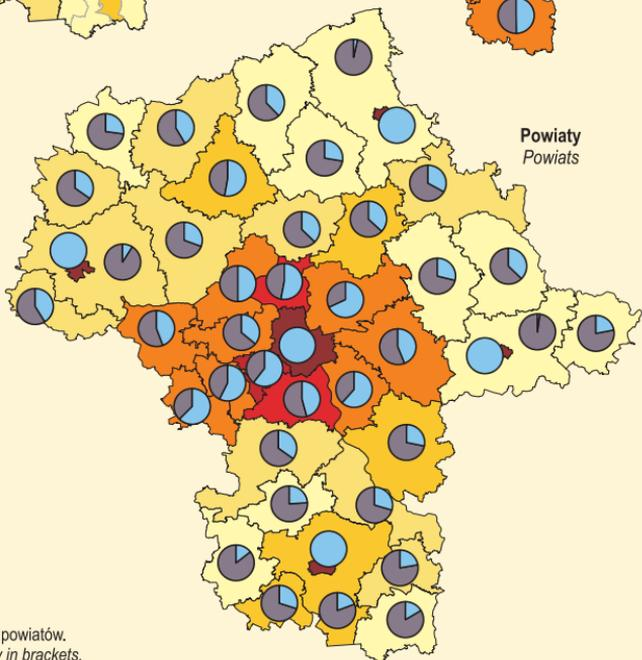
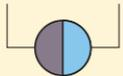
Podregiony  
Subregions



Ludność:  
Population:  
na 1 km<sup>2</sup>.  
per 1 km<sup>2</sup>.



wiejska    miejska  
rural areas    urban areas



Powiaty  
Powiats

W nawiasach podano odpowiednio liczbę gmin, powiatów.  
Number of gminas, powiats is given respectively in brackets.

## DZIAŁ II PODZIAŁ ADMINISTRACYJNY I SAMORZĄD TERYTORIALNY

### Uwagi ogólne

1. Z dniem 1 I 1999 r. (na mocy ustawy z dnia 24 VII 1998 r., Dz.U. Nr 96, poz. 603 z późn. zm.) wprowadzono zasadniczy trójstopniowy podział terytorialny państwa, którego jednostkami są: gminy, powiaty i województwa.

Gmina jest podstawową jednostką terytorialnego podziału kraju. Jednostkami pomocniczymi w gminach są m.in. sołectwa, których organizację i zakres działania określa właściwa rada gminy odrębnym statutem.

2. Od 1 I 1999 r. wprowadzono m.in. następujące zmiany w podziale terytorialnym województwa, które rzutowały na przynależność gmin do powiatów oraz zmiany granic powiatów wynikające z korekt granic gmin:

1) z dniem 1 I 2000 r. (na mocy rozporządzenia Rady Ministrów z dnia 21 XII 1999 r., Dz.U. Nr 110, poz. 1266) zmieniła się granica gminy miejsko-wiejskiej Szydłowiec w powiecie szydłowieckim poprzez odłączenie obszarów wsi Pogorzale i Skarżysko Książęce do gminy miejskiej Skarżysko-Kamienna w powiecie skarżyskim w województwie świętokrzyskim;

2) z dniem 1 I 2002 r.:

a) na mocy rozporządzenia Rady Ministrów z dnia 31 V 2001 r. (Dz.U. Nr 62, poz. 631) dwie gminy miejskie: Sulejówek i Wesola zostały przeniesione z powiatu mińskiego do powiatu warszawskiego. Gminy te zachowały status odrębnych miast,

b) na mocy rozporządzenia Rady Ministrów z dnia 29 IX 2001 r. (Dz.U. Nr 116, poz. 1241):

— zmieniła się granica gminy miejskiej Nowy Dwór Mazowiecki w powiecie nowodworskim przez przyłączenie obszaru wsi Okunin z gminy wiejskiej Wieliszew w powiecie legionowskim,

— zmieniła się granica miasta gminy miejsko-wiejskiej Serock w powiecie legionowskim przez przyłączenie części obszaru wsi Pobytkowo Duże z gminy wiejskiej Pokrzywnica w powiecie pułuskim;

3) z dniem 27 X 2002 r. (na mocy ustawy o ustroju miasta stołecznego Warszawy z dnia 15 III 2002 r., Dz.U. Nr 41, poz. 361 z późn. zm.) zniesiony został dotychczasowy powiat warszawski oraz gminy warszawskie i dzielnice w gminie Warszawa-Centrum. M.st. Warszawa stanowi obecnie jedną gminę, mającą jednocześnie status miasta na prawach powiatu, podzieloną na 18 dzielnic, którymi zostały:

## CHAPTER II ADMINISTRATIVE DIVISION AND TERRITORIAL SELF-GOVERNMENT

### General notes

1. On 1 I 1999 (based on the act dated 24 VII 1998, Journal of Laws No. 96, item 603 with later amendments) a fundamental three-tier administrative division of the country was introduced, the entities of which are: gminas, powiats and voivodships.

The gmina is the basic unit of the country's territorial structure. Auxiliary entities in gminas are, i.e., village administrator's offices. Their organization and scope of activity is outlined by individual gmina councils by a separate statute.

2. Since 1 I 1999 there were introduced following changes in territorial division of voivodship which affected membership into powiats as well as changes of powiats borders resulted from gminas borders corrections:

1) on 1 I 2000 (on the basis of the Resolution the Council of Ministers dated 21 XII 1999, Journal of Laws No. 110, item 1266) in szydłowiecki powiat the border of Szydłowiec urban-rural gmina was changed due to excluding from its territory the area of villages Pogorzale and Skarżysko Książęce and incorporating them to Skarżysko-Kamienna gmina (gmina with city status belonging to Świętokrzyskie voivodship);

2) on 1 I 2002:

a) on the basis of the Resolution the Council of Ministers dated 31 V 2001 (Journal of Laws No. 62, item 631) two urban gminas: Sulejówek and Wesola were detached from miński powiat and incorporated into warszawski powiat. Those gminas kept status of distinct cities,

b) on the basis of the Resolution the Council of Ministers dated 29 IX 2001 (Journal of Laws No. 116, item 1241):

— the border of Nowy Dwór Mazowiecki urban gmina in nowodworski powiat was changed due to including village Okunin area from Wieliszew rural gmina in legionowski powiat,

— the border of Serock urban-rural gmina in legionowski powiat was changed due to including village Pobytkowo Duże area from Pokrzywnica rural gmina in pułuski powiat;

3) on 27 X 2002 (based on the act about system of Capital City Warszawa dated 15 III 2002, Journal of Laws No. 41, item 361 with later amendments) warszawski powiat, gminas of warszawski powiat and districts of Warszawa-Centrum gmina. The Capital City Warszawa currently accounts for one gmina, which has also city with powiat status, separated on 18 districts, which are:

- a) dotychczasowe gminy warszawskie, z wyjątkiem gminy Warszawa-Centrum,
- b) dotychczasowe dzielnice zniesionej gminy Warszawa-Centrum,
- c) gmina miejska Wesola.
- Gmina miejska Sulejówek została przeniesiona ze zniesionego powiatu warszawskiego do powiatu mińskiego;
- 4) z dniem 1 I 2003 r. (na mocy rozporządzenia Rady Ministrów z dnia 25 VI 2002 r., Dz.U. Nr 93, poz. 821) gmina miejsko-wiejska Tarczyn wyłączona została z powiatu grójeckiego i włączona do powiatu piaseczyńskiego;
- 5) z dniem 1 I 2004 r. (na mocy rozporządzenia Rady Ministrów z dnia 29 IX 2001 r., Dz.U. Nr 116, poz. 1241 z późn. zm.):
- a) zmieniła się granica gminy miejskiej Mława w powiecie mławskim poprzez przyłączenie obszarów wsi Krajewo i Piekielko z gminy wiejskiej Iłowo-Osada z powiatu działdowskiego w województwie warmińsko-mazurskim,
- b) zmieniła się granica gminy wiejskiej Nur w powiecie ostrowskim poprzez odłączenie obszarów wsi Brulino-Piwki i Brulino-Koski oraz wsi Szulborze-Kozy i przyłączenie ich do gminy wiejskiej Czyżew-Osada w powiecie wysokomazowieckim w województwie podlaskim,
- c) zmieniła się granica gminy wiejskiej Mirów w powiecie szydłowieckim poprzez odłączenie obszaru wsi Kierz Niedźwiedzi i przyłączenie go do gminy wiejskiej Skarżysko Kościelne w powiecie skarżyskim w województwie świętokrzyskim;
- 6) z dniem 1 I 2005 r. (na mocy rozporządzenia Rady Ministrów z dnia 27 VII 2004 r., Dz.U. Nr 169, poz. 1767) zmieniła się granica gminy wiejskiej Solec nad Wisłą w powiecie lipskim poprzez odłączenie obszarów wsi Kępa Gostecka i Kępa Solecka i przyłączenie ich do gminy wiejskiej Łaziska w powiecie opolskim w województwie lubelskim;
- 7) z dniem 12 XI 2005 r. weszła w życie korekta zmiany granic wprowadzonej 1 I 2004 r. (Dz.U. z 2005 r. Nr 214, poz. 1783). Korekta ta polegała na zwiększeniu powierzchni obszaru przeniesionego z gminy wiejskiej Nur w powiecie ostrowskim do gminy wiejskiej Czyżew-Osada w powiecie wysokomazowieckim w województwie podlaskim;
- 8) z dniem 1 I 2007 r. (na mocy rozporządzenia Rady Ministrów z dnia 27 VII 2006 r., Dz.U. Nr 137, poz. 972)
- a) *gminas of warszawski powiats, except Warszawa-Centrum gmina,*
- b) *districts of removed Warszawa-Centrum gmina,*
- c) *Wesola urban gmina.*
- Urban gmina Sulejówek was detached from removed warszawski powiat and incorporated into miński powiat;*
- 4) *on 1 I 2003 (on the basis of the Resolution the Council of Ministers dated 25 VI 2002, Journal of Laws No. 93, item 821) Tarczyn urban-rural gmina was detached from grójecki powiat and incorporated into piaseczyński powiat;*
- 5) *on 1 I 2004 (on the basis of the Resolution the Council of Ministers dated 29 IX 2001, Journal of Laws No. 116, item 1241 with later amendments):*
- a) *border of urban gmina Mława in mławski powiat was changed due to incorporation of Krajewo and Piekielko villages area from rural gmina Iłowo-Osada in działdowski powiat in Warmińsko-Mazurskie voivodship,*
- b) *border of rural gmina Nur in ostrowski powiat was changed due to detaching areas of Brulino-Piwki, Brulino-Koski and Szulborze-Kozy villages area and incorporating them into rural gmina Czyżew-Osada in wysokomazowiecki powiat in Podlaskie voivodship,*
- c) *border of rural gmina Mirów in szydłowiecki powiat was changed due to detaching Kierz Niedźwiedzi vilage area and incorporating it into rural gmina Skarżysko Kościelne in skarżyski powiat in Świętokrzyskie voivodship;*
- 6) *on 1 I 2005 (on the basis of the Resolution the Council of Ministers dated 27 VII 2004, Journal of Laws No. 169, item 1767) border of rural gmina Solec nad Wisłą in lipski powiat was changed due to detaching areas of Kępa Gostecka and Kępa Solecka villages and incorporating them into rural gmina Łaziska in opolski powiat in Lubelskie voivodship;*
- 7) *on 12 XI 2005 correction of changes in borders introduced on 1 I 2004 (Journal of Laws 2005 No. 214, item 1783) was putted into effect. The correction was based on increasing of area transferred from rural gmina Nur in ostrowski powiat into rural gmina Czyżew-Osada in wysokomazowiecki powiat in podlaskie voivodship;*
- 8) *on 1 I 2007 (on the basis of the Resolution of the Council of Ministers dated 27 VII 2006, Journal of Laws*

zmieniła się granica miasta na prawach powiatu Ostrołęka poprzez przyłączenie z powiatu ostrołęckiego części obszaru obrębu ewidencyjnego Ławy z gminy wiejskiej Rzekuń oraz części obszaru obrębu ewidencyjnego Zabrodzie z gminy wiejskiej Olszewo-Borki.

**Zmiany w podziale terytorialnym rzutowały również na zmiany granic podregionów.**

3. Od 1 I 1999 r. nadano status miasta następującym miejscowościom:

- 1) z dniem 1 I 2000 r. (na mocy rozporządzenia Rady Ministrów z dnia 21 XII 1999 r., Dz.U. Nr 110, poz. 1268) nadano status miasta miejscowości Kosów Lacki w powiecie sokołowskim;
- 2) z dniem 1 I 2001 r. (na mocy rozporządzenia Rady Ministrów z dnia 20 XII 2000 r., Dz.U. Nr 117, poz. 1231) nadano status miasta miejscowości Halinów w powiecie mińskim;
- 3) z dniem 1 I 2003 r. (na mocy rozporządzenia Rady Ministrów z dnia 25 VI 2002 r., Dz.U. Nr 93, poz. 822) nadano status miasta miejscowości Tarczyn w powiecie grójeckim.

4. Kadencja rad gmin, rad miejskich w miastach na prawach powiatu i rad powiatów trwa 4 lata, licząc od dnia wyborów.

5. Charakterystykę radnych w jednostkach samorządu terytorialnego oparto o wyniki sprawozdawczości za rok 2012, aktualizującej dane o radnych zawarte w obwieszczeniach terytorialnych komisji wyborczych z wyborów samorządowych w dniu 21 XI 2010 r.

No. 137, item 972) border of city with powiat status Ostrołęka was changed due to incorporation from ostrołęcki powiat part of Ławy registration area from rural gmina Rzekuń and part of Zabrodzie registration area from rural gmina Olszewo-Borki.

*Changes of territorial division had also influence on changes of subregions borders.*

3. Since 1 I 1999 following towns granted city status:

- 1) on 1 I 2000 (on the basis of the Resolution the Council of Ministers dated 21 XII 1999, Journal of Laws No. 110, item 1268) Kosów Lacki was granted city status in sokołowski powiat;
- 2) on 1 I 2001 (on the basis of the Resolution the Council of Ministers dated 20 XII 2000, Journal of Laws No. 117, item 1231) Halinów was granted city status in miński powiat;
- 3) on 1 I 2003 (on the basis of the Resolution the Council of Ministers dated 25 VI 2002, Journal of Laws No. 93, item 822) Tarczyn was granted city status in grójecki powiat.

4. Term of gmina councils, city councils in cities with powiat status and powiat councils lasts 4 years, counting from the day of election.

5. The characteristic of councillors in local self-government entities is based on reporting results for 2012, updating information concerning councillors included in announcements of local election commissions from the 21 XI 2010 elections.

TABL. 1 (11). JEDNOSTKI PODZIAŁU TERYTORIALNEGO W 2012 R.

Stan w dniu 31 XII

TERRITORIAL DIVISION UNITS IN 2012

As of 31 XII

| WYSZCZEGÓLNIENIE<br>SPECIFICATION                                 | Gminy <i>Gminas</i>    |                          |                          |  | Miasta<br><i>Towns</i> | Miejscowości<br>wiejskie<br><i>Rural localities</i> | Sołectwa<br><i>Village<br/>administrator's<br/>offices</i> |
|---|------------------------|--------------------------|--------------------------|--|------------------------|---|--|
|   | ogółem<br><i>total</i> | miejskie<br><i>urban</i> | wiejskie<br><i>rural</i> | miejsko-<br>wiejskie<br><i>urban-rural</i> |                        |   |  |
| <b>WOJEWÓDZTWO</b> .....<br><i>VOIVODSHIP</i>                     | <b>314</b>             | <b>35</b>                | <b>229</b>               | <b>50</b>                                  | <b>85</b>              | <b>8549</b>   | <b>7321</b>  |
| <b>Podregion (Subregion)</b><br><b>ciechanowsko-plocki</b> .....  | <b>65</b>              | <b>7</b>                 | <b>52</b>                | <b>6</b>                                   | <b>13</b>              | <b>1964</b>   | <b>1680</b>  |
| Powiaty: <i>Powiats:</i>  |                        |                          |                          |  |                        |   |  |
| ciechanowski.....   | 9                      | 1                        | 7                        | 1  | 2                      | 266   | 243  |
| gostyniński.....  | 5                      | 1                        | 4                        | —  | 1                      | 176   | 123  |
| mławski.....  | 10                     | 1                        | 9                        | —  | 1                      | 247   | 217  |
| plocki.....   | 15                     | —                        | 12                       | 3  | 3                      | 467   | 406  |
| płoński.....  | 12                     | 2                        | 10                       | —  | 2                      | 380   | 339  |
| sierpecki.....  | 7                      | 1                        | 6                        | —  | 1                      | 241   | 209  |
| żuromiński.....   | 6                      | —                        | 4                        | 2  | 2                      | 187   | 143  |
| Miasto na prawach powiatu:<br><i>City with powiat status:</i>     |                        |                          |                          |  |                        |   |  |
| Plock.....  | 1                      | 1                        | —                        | —  | 1                      | —   | —  |
| <b>Podregion (Subregion)</b><br><b>ostrolęcko-siedlecki</b> ..... | <b>91</b>              | <b>7</b>                 | <b>74</b>                | <b>10</b>                                  | <b>17</b>              | <b>2588</b>   | <b>2284</b>  |
| Powiaty: <i>Powiats:</i>  |                        |                          |                          |  |                        |   |  |
| łosicki.....  | 6                      | —                        | 5                        | 1  | 1                      | 147   | 136  |
| makowski.....   | 10                     | 1                        | 8                        | 1  | 2                      | 262   | 236  |
| ostrolęcki.....   | 11                     | —                        | 10                       | 1  | 1                      | 358   | 307  |
| ostrowski.....  | 11                     | 1                        | 9                        | 1  | 2                      | 323   | 265  |
| przasnyski.....   | 7                      | 1                        | 5                        | 1  | 2                      | 225   | 186  |
| pułtuski.....   | 7                      | —                        | 6                        | 1  | 1                      | 238   | 200  |
| siedlecki.....  | 13                     | —                        | 12                       | 1  | 1                      | 348   | 339  |
| sokołowski.....   | 9                      | 1                        | 7                        | 1  | 2                      | 250   | 233  |
| węgrowski.....  | 9                      | 1                        | 7                        | 1  | 2                      | 240   | 212  |
| wyszkowski.....   | 6                      | —                        | 5                        | 1  | 1                      | 197   | 170  |
| Miasta na prawach powiatu:<br><i>Cities with powiat status:</i>   |                        |                          |                          |  |                        |   |  |
| Ostrolęka.....  | 1                      | 1                        | —                        | —  | 1                      | —   | —  |
| Siedlce.....  | 1                      | 1                        | —                        | —  | 1                      | —   | —  |

TABL. 1 (11). JEDNOSTKI PODZIAŁU TERYTORIALNEGO W 2012 R. (dok.)

Stan w dniu 31 XII  
TERRITORIAL DIVISION UNITS IN 2012 (cont.)  
As of 31 XII

| WYSZCZEGÓLNIENIE<br>SPECIFICATION                             | Gminy <i>Gminas</i>    |                          |                          |  | Miasta<br><i>Towns</i> | Miejscowości<br>wiejskie<br><i>Rural localities</i> | Sołectwa<br><i>Village<br/>administrator's<br/>offices</i> |
|---|------------------------|--------------------------|--------------------------|--|------------------------|---|--|
|   | ogółem<br><i>total</i> | miejskie<br><i>urban</i> | wiejskie<br><i>rural</i> | miejsko-<br>wiejskie<br><i>urban-rural</i> |                        |   |  |
| <b>Podregion (Subregion)</b>                                  |                        |                          |                          |  |                        |   |  |
| <b>radomski</b> .....   | <b>51</b>              | <b>2</b>                 | <b>40</b>                | <b>9</b>                                   | <b>11</b>              | <b>1408</b>   | <b>1098</b>  |
| Powiaty: <i>Powiats:</i>                                      |                        |                          |                          |  |                        |   |  |
| białobrzegi.....  | 6                      | —                        | 4                        | 2  | 2                      | 165   | 119  |
| kozienicki.....   | 7                      | —                        | 6                        | 1  | 1                      | 207   | 175  |
| lipski.....   | 6                      | —                        | 5                        | 1  | 1                      | 184   | 162  |
| przysuski.....  | 8                      | —                        | 7                        | 1  | 1                      | 194   | 140  |
| radomski.....   | 13                     | 1                        | 10                       | 2  | 3                      | 400   | 294  |
| sztydlowiecki.....  | 5                      | —                        | 4                        | 1  | 1                      | 90  | 85   |
| zwoleński.....  | 5                      | —                        | 4                        | 1  | 1                      | 168   | 123  |
| Miasto na prawach powiatu:<br><i>City with powiat status:</i> |                        |                          |                          |  |                        |   |  |
| Radom.....  | 1                      | 1                        | —                        | —  | 1                      | —   | —  |
| <b>Podregion (Subregion)</b>                                  |                        |                          |                          |  |                        |   |  |
| <b>m.st. Warszawa</b> .....                                   | <b>1</b>               | <b>1</b>                 | —                        | —  | <b>1</b>               | —   | —  |
| Miasto na prawach powiatu:<br><i>City with powiat status:</i> |                        |                          |                          |  |                        |   |  |
| m.st. Warszawa.....   | 1                      | 1                        | —                        | —  | 1                      | —   | —  |
| <b>Podregion (Subregion)</b>                                  |                        |                          |                          |  |                        |   |  |
| <b>warszawski wschodni</b> .....                              | <b>58</b>              | <b>12</b>                | <b>35</b>                | <b>11</b>                                  | <b>23</b>              | <b>1209</b>   | <b>1105</b>  |
| Powiaty: <i>Powiats:</i>                                      |                        |                          |                          |  |                        |   |  |
| garwoliński.....  | 14                     | 2                        | 10                       | 2  | 4                      | 281   | 246  |
| legionowski.....  | 5                      | 1                        | 3                        | 1  | 2                      | 87  | 68   |
| miński.....   | 13                     | 2                        | 9                        | 2  | 4                      | 337   | 317  |
| nowodworski.....  | 6                      | 1                        | 3                        | 2  | 3                      | 181   | 160  |
| otwocki.....  | 8                      | 2                        | 5                        | 1  | 3                      | 136   | 123  |
| wolomiński.....   | 12                     | 4                        | 5                        | 3  | 7                      | 187   | 191  |
| <b>Podregion (Subregion)</b>                                  |                        |                          |                          |  |                        |   |  |
| <b>warszawski zachodni</b> .....                              | <b>48</b>              | <b>6</b>                 | <b>28</b>                | <b>14</b>                                  | <b>20</b>              | <b>1380</b>   | <b>1154</b>  |
| Powiaty: <i>Powiats:</i>                                      |                        |                          |                          |  |                        |   |  |
| grodziski.....  | 6                      | 2                        | 3                        | 1  | 3                      | 117   | 98   |
| grójecki.....   | 10                     | —                        | 6                        | 4  | 4                      | 400   | 373  |
| piaseczyński.....   | 6                      | —                        | 2                        | 4  | 4                      | 211   | 175  |
| pruszkowski.....  | 6                      | 2                        | 3                        | 1  | 3                      | 68  | 55   |
| sochaczewski.....   | 8                      | 1                        | 7                        | —  | 1                      | 238   | 195  |
| warszawski zachodni.....                                      | 7                      | —                        | 4                        | 3  | 3                      | 168   | 138  |
| żyrardowski.....  | 5                      | 1                        | 3                        | 1  | 2                      | 178   | 120  |

TABL. 2 (12). RADNI RAD GMIN<sup>a</sup> WEDŁUG PŁCI, WIEKU I POZIOMU WYKSZTAŁCENIA W 2012 R.

Stan w dniu 31 XII

COUNCILLORS OF GMINA COUNCILS<sup>a</sup> BY SEX, AGE AND EDUCATIONAL LEVEL IN 2012

As of 31 XII

| WYSZCZEGÓLNIENIE<br>SPECIFICATION                   | Ogółem<br>Total | W tym<br>kobiety<br>Of which<br>women | Z liczby ogółem — w wieku<br>Of total number — at age |            |             |             |                                | Z liczby ogółem — z wykształceniem<br>Of total number — with education |   |   |   |  |
|---|-----------------|---------------------------------------|---|------------|-------------|-------------|--------------------------------|--|---|---|---|--|
|   |                 |                                       | 18—29 lat   | 30—39      | 40—49       | 50—59       | 60 lat<br>i więcej<br>and more | wyższym<br>tertiary  | połiceal-<br>nym i<br>średnim<br>post-<br>secondary<br>and<br>secondary | zasad-<br>niczym<br>zawo-<br>dowym<br>basic<br>vocational | gimna-<br>zjalnym i<br>podsta-<br>wowym<br>lower<br>secondary<br>and<br>primary |  |
|   |                 |                                       |   |            |             |             |                                |  |   |   |   |  |
| <b>OGÓŁEM</b> .....<br><i>TOTAL</i>                 | <b>4799</b>     | <b>1254</b>                           | <b>191</b>  | <b>785</b> | <b>1358</b> | <b>1659</b> | <b>806</b>                     | <b>1502</b>  | <b>1893</b>   | <b>1224</b>   | <b>180</b>  |  |
| <b>PODREGION (SUBREGION)</b>                        |                 |                                       |   |            |             |             |                                |  |   |   |   |  |
| <b>CIECHANOWSKO-PŁOCKI</b> ..                       | <b>976</b>      | <b>223</b>                            | <b>21</b>   | <b>156</b> | <b>281</b>  | <b>347</b>  | <b>171</b>                     | <b>257</b>   | <b>399</b>  | <b>279</b>  | <b>41</b>   |  |
| <b>Powiat ciechanowski</b> .....                    | <b>141</b>      | <b>36</b>                             | <b>5</b>  | <b>28</b>  | <b>41</b>   | <b>54</b>   | <b>13</b>                      | <b>52</b>  | <b>57</b>   | <b>28</b>   | <b>4</b>  |  |
| Gmina miejska: <i>Urban gmina:</i>                  |                 |                                       |   |            |             |             |                                |  |   |   |   |  |
| Ciechanów.....                                      | 21              | 3                                     | —   | 4          | 4           | 10          | 3                              | 19   | 2   | —   | —   |  |
| Gmina miejsko-wiejska:<br><i>Urban-rural gmina:</i> |                 |                                       |   |            |             |             |                                |  |   |   |   |  |
| Glinojeck.....                                      | 15              | 6                                     | —   | 4          | 5           | 6           | —                              | 7  | 6   | 2   | —   |  |
| Gminy wiejskie: <i>Rural gminas:</i>                |                 |                                       |   |            |             |             |                                |  |   |   |   |  |
| Ciechanów.....                                      | 15              | 4                                     | —   | 6          | 4           | 4           | 1                              | 6  | 6   | 3   | —   |  |
| Gołymin-Ośrodek.....                                | 15              | 4                                     | 2   | 5          | 3           | 4           | 1                              | 5  | 7   | 3   | —   |  |
| Grudusk.....  | 15              | 5                                     | —   | —          | 6           | 8           | 1                              | 6  | 5   | —   | 4   |  |
| Ojrzeń.....   | 15              | 4                                     | 1   | 4          | 4           | 4           | 2                              | 3  | 6   | 6   | —   |  |
| Opinogóra Górna.....                                | 15              | 5                                     | 1   | 2          | 9           | 3           | —                              | 2  | 13  | —   | —   |  |
| Regimin.....  | 15              | 4                                     | —   | 2          | 2           | 8           | 3                              | —  | 7   | 8   | —   |  |
| Sońsk.....  | 15              | 1                                     | 1   | 1          | 4           | 7           | 2                              | 4  | 5   | 6   | —   |  |
| <b>Powiat gostyniński</b> .....                     | <b>75</b>       | <b>23</b>                             | <b>1</b>  | <b>10</b>  | <b>15</b>   | <b>29</b>   | <b>20</b>                      | <b>25</b>  | <b>28</b>   | <b>17</b>   | <b>5</b>  |  |
| Gmina miejska: <i>Urban gmina:</i>                  |                 |                                       |   |            |             |             |                                |  |   |   |   |  |
| Gostynin.....                                       | 15              | 5                                     | —   | 2          | 2           | 4           | 7                              | 9  | 6   | —   | —   |  |
| Gminy wiejskie: <i>Rural gminas:</i>                |                 |                                       |   |            |             |             |                                |  |   |   |   |  |
| Gostynin.....                                       | 15              | 3                                     | —   | 2          | 8           | 3           | 2                              | 8  | 4   | 2   | 1   |  |
| Pacyna.....   | 15              | 4                                     | —   | 2          | 1           | 9           | 3                              | —  | 8   | 5   | 2   |  |
| Sanniki.....  | 15              | 8                                     | 1   | 1          | 1           | 6           | 6                              | 4  | 6   | 5   | —   |  |
| Szczawin Kościelny.....                             | 15              | 3                                     | —   | 3          | 3           | 7           | 2                              | 4  | 4   | 5   | 2   |  |
| <b>Powiat mławski</b> .....                         | <b>156</b>      | <b>30</b>                             | <b>4</b>  | <b>27</b>  | <b>44</b>   | <b>61</b>   | <b>20</b>                      | <b>33</b>  | <b>67</b>   | <b>54</b>   | <b>2</b>  |  |
| Gmina miejska: <i>Urban gmina:</i>                  |                 |                                       |   |            |             |             |                                |  |   |   |   |  |
| Mława.....  | 21              | 4                                     | —   | 3          | 4           | 12          | 2                              | 18   | 3   | —   | —   |  |
| Gminy wiejskie: <i>Rural gminas:</i>                |                 |                                       |   |            |             |             |                                |  |   |   |   |  |
| Dzierzgowo.....                                     | 15              | 1                                     | 2   | 2          | 5           | 5           | 1                              | 2  | 7   | 6   | —   |  |
| Lipowiec Kościelny.....                             | 15              | —                                     | —   | 3          | 11          | —           | 1                              | 2  | 6   | 7   | —   |  |
| Radzanów.....                                       | 15              | 3                                     | —   | 2          | 2           | 5           | 6                              | —  | 9   | 5   | 1   |  |
| Strzegowo.....                                      | 15              | 3                                     | —   | 2          | 2           | 10          | 1                              | 3  | 6   | 6   | —   |  |
| Stupsk.....   | 15              | 8                                     | —   | 1          | 4           | 7           | 3                              | 1  | 13  | 1   | —   |  |
| Szreńsk.....  | 15              | 4                                     | 1   | 4          | 4           | 3           | 3                              | 2  | 6   | 6   | 1   |  |
| Szydłowo.....                                       | 15              | 2                                     | —   | 4          | 3           | 6           | 2                              | 2  | 7   | 6   | —   |  |
| Wieczfnia Kościelna.....                            | 15              | 2                                     | 1   | 3          | 4           | 7           | —                              | 2  | 6   | 7   | —   |  |
| Wiśniewo.....                                       | 15              | 3                                     | —   | 3          | 5           | 6           | 1                              | 1  | 4   | 10  | —   |  |

<sup>a</sup> Bez radnych rad miast w miastach na prawach powiatu.<sup>a</sup> Excluding councillors of city councils in cities with powiat status.

TABL. 2 (12). **RADNI RAD GMIN<sup>a</sup> WEDŁUG PŁCI, WIEKU I POZIOMU WYKSZTAŁCENIA W 2012 R. (cd.)**  
Stan w dniu 31 XII  
**COUNCILLORS OF GMINA COUNCILS<sup>a</sup> BY SEX, AGE AND EDUCATIONAL LEVEL IN 2012 (cont.)**  
As of 31 XII

| WYSZCZEGÓLNIENIE<br>SPECIFICATION                                      | Ogółem<br>Total | W tym kobiety<br>Of which women | Z liczby ogółem — w wieku<br>Of total number — at age |           |           |           |                             | Z liczby ogółem — z wykształceniem<br>Of total number — with education |   |   |   |  |
|--|-----------------|---------------------------------|---|-----------|-----------|-----------|-----------------------------|--|---|---|---|--|
|  |                 |                                 | 18—29 lat   | 30—39     | 40—49     | 50—59     | 60 lat i więcej<br>and more | wyższym<br>tertiary  | połicealnym i średnim<br>post-secondary and secondary | zasadniczym zawodowym<br>basic vocational | gimnazjalnym i podstawowym<br>lower secondary and primary |  |
|  |                 |                                 |   |           |           |           |                             |  |   |   |   |  |
| <b>PODREGION (SUBREGION)<br/>CIECHANOWSKO-PŁOCKI<br/>(cd.) (cont.)</b> |                 |                                 |   |           |           |           |                             |  |   |   |   |  |
| <b>Powiat płocki .....</b>   | <b>224</b>      | <b>50</b>                       | <b>3</b>  | <b>37</b> | <b>59</b> | <b>79</b> | <b>46</b>                   | <b>57</b>  | <b>94</b>   | <b>65</b>                                 | <b>8</b>  |  |
| Gminy miejsko-wiejskie:<br>Urban-rural gminas:                         |                 |                                 |   |           |           |           |                             |  |   |   |   |  |
| Drobin .....   | 15              | 3                               | —   | 4         | 1         | 7         | 3                           | 6  | 6   | 2   | 1   |  |
| Gąbin .....  | 15              | 5                               | —   | —         | 1         | 12        | 2                           | 4  | 5   | 6   | —   |  |
| Wyszogród .....  | 15              | 2                               | —   | 2         | 5         | 4         | 4                           | 4  | 6   | 5   | —   |  |
| Gminy wiejskie: Rural gminas:  |                 |                                 |   |           |           |           |                             |  |   |   |   |  |
| Bielsk .....   | 15              | 2                               | —   | 4         | 5         | 3         | 3                           | 3  | 8   | 3   | 1   |  |
| Bodzanów .....   | 15              | 3                               | —   | 2         | 5         | 4         | 4                           | 4  | 7   | 4   | —   |  |
| Brudzeń Duży .....   | 15              | 5                               | —   | 4         | 3         | 7         | 1                           | 8  | 5   | 1   | 1   |  |
| Bulkowo .....  | 15              | 2                               | —   | 4         | 4         | 5         | 2                           | 2  | 3   | 8   | 2   |  |
| Łąck .....   | 15              | 6                               | —   | 3         | 1         | 6         | 5                           | 3  | 6   | 4   | 2   |  |
| Mała Wieś .....  | 14              | 2                               | 1   | 4         | 5         | 2         | 2                           | 4  | 7   | 3   | —   |  |
| Nowy Duninów .....   | 15              | 1                               | —   | 1         | 6         | 6         | 2                           | 1  | 8   | 6   | —   |  |
| Radzanowo .....  | 15              | 4                               | —   | 2         | 8         | 3         | 2                           | 6  | 2   | 7   | —   |  |
| Stubice .....  | 15              | 6                               | 1   | 4         | 4         | 3         | 3                           | 5  | 6   | 4   | —   |  |
| Stupno .....   | 15              | 4                               | —   | 1         | 2         | 4         | 8                           | 4  | 7   | 3   | 1   |  |
| Stara Biała .....  | 15              | 1                               | —   | 1         | 5         | 6         | 3                           | 1  | 10  | 4   | —   |  |
| Staroźreby .....   | 15              | 4                               | 1   | 1         | 4         | 7         | 2                           | 2  | 8   | 5   | —   |  |
| <b>Powiat płoński .....</b>  | <b>185</b>      | <b>41</b>                       | <b>4</b>  | <b>23</b> | <b>59</b> | <b>58</b> | <b>41</b>                   | <b>42</b>  | <b>83</b>   | <b>50</b>                                 | <b>10</b>   |  |
| Gminy miejskie: Urban gminas:  |                 |                                 |   |           |           |           |                             |  |   |   |   |  |
| Płońsk .....   | 21              | 10                              | —   | 6         | 3         | 4         | 8                           | 15   | 6   | —   | —   |  |
| Raciąż .....   | 15              | 1                               | 2   | 3         | 7         | 1         | 2                           | 5  | 9   | 1   | —   |  |
| Gminy wiejskie: Rural gminas:  |                 |                                 |   |           |           |           |                             |  |   |   |   |  |
| Baboszewo .....  | 15              | 3                               | —   | —         | 7         | 3         | 5                           | 2  | 8   | 3   | 2   |  |
| Czerwińsk nad Wisłą .....  | 15              | 2                               | —   | 2         | 3         | 8         | 2                           | 1  | 12  | 2   | —   |  |
| Dzierżążnia .....  | 15              | 8                               | —   | 1         | 5         | 5         | 4                           | 2  | 7   | 6   | —   |  |
| Joniec .....   | 15              | 1                               | 1   | 3         | 4         | 4         | 3                           | 2  | 5   | 8   | —   |  |
| Naruszewo .....  | 15              | 1                               | —   | 3         | 4         | 6         | 2                           | 2  | 4   | 6   | 3   |  |
| Nowe Miasto .....  | 15              | 3                               | —   | 1         | 8         | 3         | 3                           | 1  | 9   | 5   | —   |  |
| Płońsk .....   | 15              | 4                               | —   | 1         | 6         | 5         | 3                           | 4  | 5   | 6   | —   |  |
| Raciąż .....   | 15              | 2                               | 1   | 1         | 5         | 4         | 4                           | 3  | 5   | 4   | 3   |  |
| Sochocin .....   | 14              | 5                               | —   | 2         | 3         | 7         | 2                           | 4  | 6   | 2   | 2   |  |
| Zaluski .....  | 15              | 1                               | —   | —         | 4         | 8         | 3                           | 1  | 7   | 7   | —   |  |

<sup>a</sup> Bez radnych rad miast w miastach na prawach powiatu.

<sup>a</sup> Excluding councillors of city councils in cities with powiat status.

TABL. 2 (12). RADNI RAD GMIN<sup>a</sup> WEDŁUG PŁCI, WIEKU I POZIOMU WYKSZTAŁCENIA W 2012 R. (cd.)  
Stan w dniu 31 XII  
COUNCILLORS OF GMINA COUNCILS<sup>a</sup> BY SEX, AGE AND EDUCATIONAL LEVEL IN 2012 (cont.)  
As of 31 XII

| WYSZCZEGÓLNIENIE<br>SPECIFICATION                                       | Ogółem<br>Total | W tym<br>kobiety<br>Of which<br>women | Z liczby ogółem — w wieku<br>Of total number — at age |            |            |            |                                | Z liczby ogółem — z wykształceniem<br>Of total number — with education |   |   |   |  |
|---|-----------------|---------------------------------------|---|------------|------------|------------|--------------------------------|--|---|---|---|--|
|   |                 |                                       | 18—29 lat   | 30—39      | 40—49      | 50—59      | 60 lat<br>i więcej<br>and more | wyższym<br>tertiary  | połiceal-<br>nym i<br>średnim<br>post-<br>secondary<br>and<br>secondary | zasad-<br>niczym<br>zawo-<br>dowym<br>basic<br>vocational | gimna-<br>zjalnym i<br>podsta-<br>wowym<br>lower<br>secondary<br>and<br>primary |  |
|   |                 |                                       |   |            |            |            |                                |  |   |   |   |  |
| <b>PODREGION (SUBREGION)<br/>CIECHANOWSKO-PŁOCKI<br/>(dok.) (cont.)</b> |                 |                                       |   |            |            |            |                                |  |   |   |   |  |
| <b>Powiat sierpecki</b> .....   | <b>105</b>      | <b>28</b>                             | <b>2</b>  | <b>14</b>  | <b>29</b>  | <b>43</b>  | <b>17</b>                      | <b>27</b>  | <b>41</b>   | <b>32</b>   | <b>5</b>  |  |
| Gmina miejska: <i>Urban gmina:</i>                                      |                 |                                       |   |            |            |            |                                |  |   |   |   |  |
| Sierpc .....  | 15              | 2                                     | —   | 1          | 2          | 7          | 5                              | 12   | 3   | —   | —   |  |
| Gminy wiejskie: <i>Rural gminas:</i>                                    |                 |                                       |   |            |            |            |                                |  |   |   |   |  |
| Gozdowo .....   | 15              | 3                                     | 2   | 4          | 2          | 5          | 2                              | 5  | 8   | 1   | 1   |  |
| Mochowo .....   | 15              | 5                                     | —   | 3          | 2          | 8          | 2                              | 1  | 6   | 8   | —   |  |
| Rościszewo .....  | 15              | 4                                     | —   | 3          | 5          | 4          | 3                              | 1  | 6   | 7   | 1   |  |
| Sierpc .....  | 15              | 6                                     | —   | 2          | 5          | 7          | 1                              | 3  | 10  | 2   | —   |  |
| Szczutowo .....   | 15              | 1                                     | —   | —          | 7          | 7          | 1                              | 2  | 3   | 10  | —   |  |
| Zawidz .....  | 15              | 7                                     | —   | 1          | 6          | 5          | 3                              | 3  | 5   | 4   | 3   |  |
| <b>Powiat żuromiński</b> .....  | <b>90</b>       | <b>15</b>                             | <b>2</b>  | <b>17</b>  | <b>34</b>  | <b>23</b>  | <b>14</b>                      | <b>21</b>  | <b>29</b>   | <b>33</b>   | <b>7</b>  |  |
| Gminy miejsko-wiejskie:<br><i>Urban-rural gminas:</i>                   |                 |                                       |   |            |            |            |                                |  |   |   |   |  |
| Bieżeń .....  | 15              | 2                                     | 2   | 3          | 4          | 4          | 2                              | 6  | 5   | 4   | —   |  |
| Żuromin .....   | 15              | 3                                     | —   | 1          | 7          | 4          | 3                              | 8  | 5   | 2   | —   |  |
| Gminy wiejskie: <i>Rural gminas:</i>                                    |                 |                                       |   |            |            |            |                                |  |   |   |   |  |
| Kuczbork-Osada .....  | 15              | 3                                     | —   | 4          | 6          | 3          | 2                              | 4  | 3   | 7   | 1   |  |
| Lubowidz .....  | 15              | 1                                     | —   | 4          | 3          | 6          | 2                              | 2  | 5   | 6   | 2   |  |
| Lutocin .....   | 15              | 2                                     | —   | 3          | 5          | 2          | 5                              | —  | 5   | 6   | 4   |  |
| Siemiątkowo .....   | 15              | 4                                     | —   | 2          | 9          | 4          | —                              | 1  | 6   | 8   | —   |  |
| <b>PODREGION (SUBREGION)<br/>OSTROŁĘCKO-SIEDLECKI</b>                   | <b>1353</b>     | <b>315</b>                            | <b>62</b>   | <b>217</b> | <b>421</b> | <b>470</b> | <b>183</b>                     | <b>325</b>   | <b>543</b>  | <b>415</b>  | <b>70</b>   |  |
| <b>Powiat łosicki</b> .....   | <b>90</b>       | <b>21</b>                             | <b>6</b>  | <b>11</b>  | <b>29</b>  | <b>28</b>  | <b>16</b>                      | <b>19</b>  | <b>46</b>   | <b>20</b>   | <b>5</b>  |  |
| Gmina miejsko-wiejska:<br><i>Urban-rural gmina:</i>                     |                 |                                       |   |            |            |            |                                |  |   |   |   |  |
| Łosice .....  | 15              | 7                                     | 1   | 3          | 2          | 4          | 5                              | 4  | 11  | —   | —   |  |
| Gminy wiejskie: <i>Rural gminas:</i>                                    |                 |                                       |   |            |            |            |                                |  |   |   |   |  |
| Huszęw .....  | 15              | 2                                     | 3   | —          | 7          | 4          | 1                              | 2  | 7   | 4   | 2   |  |
| Olszanka .....  | 15              | 2                                     | —   | 3          | 6          | 2          | 4                              | 2  | 7   | 4   | 2   |  |
| Platerów .....  | 15              | 1                                     | 1   | —          | 5          | 7          | 2                              | 2  | 9   | 4   | —   |  |
| Sarnaki .....   | 15              | 5                                     | —   | 1          | 4          | 6          | 4                              | 5  | 6   | 3   | 1   |  |
| Stara Kornica .....   | 15              | 4                                     | 1   | 4          | 5          | 5          | —                              | 4  | 6   | 5   | —   |  |
| <b>Powiat makowski</b> .....  | <b>150</b>      | <b>36</b>                             | <b>13</b>   | <b>26</b>  | <b>39</b>  | <b>52</b>  | <b>20</b>                      | <b>40</b>  | <b>56</b>   | <b>45</b>   | <b>9</b>  |  |
| Gmina miejska: <i>Urban gmina:</i>                                      |                 |                                       |   |            |            |            |                                |  |   |   |   |  |
| Maków Mazowiecki .....  | 15              | 2                                     | —   | 2          | 2          | 9          | 2                              | 6  | 6   | 2   | 1   |  |
| Gmina miejsko-wiejska:<br><i>Urban-rural gmina:</i>                     |                 |                                       |   |            |            |            |                                |  |   |   |   |  |
| Różan .....   | 15              | 4                                     | 3   | 3          | 5          | 2          | 2                              | 7  | 5   | 2   | 1   |  |

<sup>a</sup> Bez radnych rad miast w miastach na prawach powiatu.

<sup>a</sup> Excluding councillors of city councils in cities with powiat status.

TABL. 2 (12). RADNI RAD GMIN<sup>a</sup> WEDŁUG PŁCI, WIEKU I POZIOMU WYKSZTAŁCENIA W 2012 R. (cd.)  
Stan w dniu 31 XII  
COUNCILLORS OF GMINA COUNCILS<sup>a</sup> BY SEX, AGE AND EDUCATIONAL LEVEL IN 2012 (cont.)  
As of 31 XII

| WYSZCZEGÓLNIENIE<br>SPECIFICATION                   | Ogółem<br>Total | W tym kobiety<br>Of which women | Z liczby ogółem — w wieku<br>Of total number — at age |           |           |           |                             | Z liczby ogółem — z wykształceniem<br>Of total number — with education |  |   |   |  |
|---|-----------------|---------------------------------|---|-----------|-----------|-----------|-----------------------------|--|--|---|---|--|
|   |                 |                                 | 18—29 lat   | 30—39     | 40—49     | 50—59     | 60 lat i więcej<br>and more | wyższym<br>tertiary  | połcoał-<br>nym i<br>średnim<br>post-<br>secondary<br>and<br>secondary | zasad-<br>niczym<br>zawo-<br>dowym<br>basic<br>vocational | gimna-<br>zjalnym i<br>podsta-<br>wowym<br>lower<br>secondary<br>and<br>primary |  |
|   |                 |                                 |   |           |           |           |                             |  |  |   |   |  |
| <b>PODREGION (SUBREGION)</b>                        |                 |                                 |   |           |           |           |                             |  |  |   |   |  |
| <b>OSTROŁĘCKO-SIEDLECKI<br/>(cd.) (cont.)</b>       |                 |                                 |   |           |           |           |                             |  |  |   |   |  |
| <b>Powiat makowski (dok.) (cont.)</b>               |                 |                                 |   |           |           |           |                             |  |  |   |   |  |
| Gminy wiejskie: <i>Rural gminas:</i>                |                 |                                 |   |           |           |           |                             |  |  |   |   |  |
| Czerwonka.....                                      | 15              | 4                               | 2   | 1         | —         | 11        | 1                           | —  | 5  | 10  | —   |  |
| Karniewo.....                                       | 15              | 7                               | 1   | 3         | 5         | 5         | 1                           | 5  | 6  | 4   | —   |  |
| Krasnosielc.....                                    | 15              | 3                               | 1   | 4         | 7         | 1         | 2                           | 9  | 4  | 2   | —   |  |
| Młynarze.....                                       | 15              | 4                               | 1   | 2         | 6         | 4         | 2                           | 2  | 5  | 5   | 3   |  |
| Ploniewy-Bramura.....                               | 15              | 3                               | —   | 6         | 5         | 3         | 1                           | 5  | 6  | 4   | —   |  |
| Rzewnie.....  | 15              | 3                               | 3   | 2         | 4         | 2         | 4                           | 1  | 6  | 6   | 2   |  |
| Sypniewo.....                                       | 15              | 4                               | 1   | 3         | 3         | 8         | —                           | 3  | 7  | 4   | 1   |  |
| Szelków.....  | 15              | 2                               | 1   | —         | 2         | 7         | 5                           | 2  | 6  | 6   | 1   |  |
| <b>Powiat ostrołęcki.....</b>                       | <b>165</b>      | <b>34</b>                       | <b>6</b>  | <b>32</b> | <b>54</b> | <b>54</b> | <b>19</b>                   | <b>38</b>  | <b>55</b>  | <b>63</b>   | <b>9</b>  |  |
| Gmina miejsko-wiejska:<br><i>Urban-rural gmina:</i> |                 |                                 |   |           |           |           |                             |  |  |   |   |  |
| Myszyniec.....                                      | 15              | 3                               | 2   | 3         | 5         | 4         | 1                           | 3  | 7  | 5   | —   |  |
| Gminy wiejskie: <i>Rural gminas:</i>                |                 |                                 |   |           |           |           |                             |  |  |   |   |  |
| Baranowo.....                                       | 15              | 3                               | —   | —         | 6         | 6         | 3                           | 2  | 5  | 8   | —   |  |
| Czarnia.....  | 15              | 2                               | —   | 3         | 3         | 6         | 3                           | 3  | —  | 8   | 4   |  |
| Czerwin.....  | 15              | 6                               | 1   | 6         | 4         | 3         | 1                           | 5  | 5  | 5   | —   |  |
| Goworowo.....                                       | 15              | 6                               | 2   | 3         | 3         | 6         | 1                           | 6  | 5  | 4   | —   |  |
| Kadzidło.....                                       | 15              | —                               | 1   | 4         | 6         | 3         | 1                           | 4  | 5  | 6   | —   |  |
| Lelis.....  | 15              | 2                               | —   | 3         | 6         | 4         | 2                           | 5  | 7  | 2   | 1   |  |
| Łyse.....   | 15              | 5                               | —   | 4         | 8         | 2         | 1                           | 2  | 5  | 8   | —   |  |
| Olszewo-Borki.....                                  | 15              | 2                               | —   | 3         | 2         | 8         | 2                           | 2  | 8  | 5   | —   |  |
| Rzekuń.....   | 15              | 3                               | —   | 3         | 6         | 5         | 1                           | 5  | 2  | 6   | 2   |  |
| Troszyn.....  | 15              | 2                               | —   | —         | 5         | 7         | 3                           | 1  | 6  | 6   | 2   |  |
| <b>Powiat ostrowski.....</b>                        | <b>171</b>      | <b>35</b>                       | <b>7</b>  | <b>20</b> | <b>58</b> | <b>69</b> | <b>17</b>                   | <b>36</b>  | <b>63</b>  | <b>57</b>   | <b>15</b>   |  |
| Gmina miejska: <i>Urban gmina:</i>                  |                 |                                 |   |           |           |           |                             |  |  |   |   |  |
| Ostrów Mazowiecka.....                              | 21              | 4                               | 1   | —         | 4         | 11        | 5                           | 7  | 14   | —   | —   |  |
| Gmina miejsko-wiejska:<br><i>Urban-rural gmina:</i> |                 |                                 |   |           |           |           |                             |  |  |   |   |  |
| Brok.....   | 15              | 4                               | 1   | 1         | 7         | 6         | —                           | 2  | 8  | 5   | —   |  |
| Gminy wiejskie: <i>Rural gminas:</i>                |                 |                                 |   |           |           |           |                             |  |  |   |   |  |
| Andrzejewo.....                                     | 15              | 2                               | 1   | 1         | 7         | 4         | 2                           | 4  | 1  | 6   | 4   |  |
| Boguty-Pianki.....                                  | 15              | 2                               | 1   | 2         | 4         | 6         | 2                           | 1  | 4  | 7   | 3   |  |
| Małkinia Górna.....                                 | 15              | 3                               | —   | 3         | 8         | 3         | 1                           | 10   | 5  | —   | —   |  |
| Nur.....  | 15              | 2                               | —   | 5         | 4         | 6         | —                           | 2  | 3  | 10  | —   |  |
| Ostrów Mazowiecka.....                              | 15              | 4                               | 1   | —         | 6         | 7         | 1                           | 3  | 10   | 2   | —   |  |
| Stary Lubotyń.....                                  | 15              | 2                               | —   | 1         | 7         | 4         | 3                           | 1  | 3  | 8   | 3   |  |
| Szulborze Wielkie.....                              | 15              | 5                               | 1   | 1         | 4         | 8         | 1                           | 2  | 3  | 6   | 4   |  |
| Wąsowo.....   | 15              | 5                               | 1   | 5         | 2         | 6         | 1                           | 2  | 7  | 6   | —   |  |
| Zaręby Kościelne.....                               | 15              | 2                               | —   | 1         | 5         | 8         | 1                           | 2  | 5  | 7   | 1   |  |

<sup>a</sup> Bez radnych rad miast w miastach na prawach powiatu.

<sup>a</sup> Excluding councillors of city councils in cities with powiat status.

TABL. 2 (12). RADNI RAD GMIN<sup>a</sup> WEDŁUG PŁCI, WIEKU I POZIOMU WYKSZTAŁCENIA W 2012 R. (cd.)  
Stan w dniu 31 XII  
COUNCILLORS OF GMINA COUNCILS<sup>a</sup> BY SEX, AGE AND EDUCATIONAL LEVEL IN 2012 (cont.)  
As of 31 XII

| WYSZCZEGÓLNIENIE<br>SPECIFICATION                                   | Ogółem<br>Total | W tym kobiety<br>Of which women | Z liczby ogółem — w wieku<br>Of total number — at age |           |           |           |                             | Z liczby ogółem — z wykształceniem<br>Of total number — with education |   |   |   |
|---|-----------------|---------------------------------|---|-----------|-----------|-----------|-----------------------------|--|---|---|---|
|   |                 |                                 | 18—29 lat   | 30—39     | 40—49     | 50—59     | 60 lat i więcej<br>and more | wyższym<br>tertiary  | połicealnym i średnim<br>post-secondary and secondary | zasadniczym zawodowym<br>basic vocational | gimnazjalnym i podstawowym<br>lower secondary and primary |
| <b>PODREGION (SUBREGION)<br/>OSTROŁĘCKO-SIEDLECKI (cd.) (cont.)</b> |                 |                                 |   |           |           |           |                             |  |   |   |   |
| <b>Powiat przasnyski.....</b>                                       | <b>105</b>      | <b>26</b>                       | <b>3</b>  | <b>11</b> | <b>34</b> | <b>41</b> | <b>16</b>                   | <b>26</b>  | <b>45</b>   | <b>29</b>                                 | <b>5</b>  |
| Gmina miejska: <i>Urban gmina:</i>                                  |                 |                                 |   |           |           |           |                             |  |   |   |   |
| Przasnysz.....  | 15              | 3                               | —   | 1         | 5         | 7         | 2                           | 10   | 5   | —   | —   |
| Gmina miejsko-wiejska:<br><i>Urban-rural gmina:</i>                 |                 |                                 |   |           |           |           |                             |  |   |   |   |
| Chorzele.....   | 15              | 2                               | —   | 1         | 7         | 5         | 2                           | 4  | 6   | 5   | —   |
| Gminy wiejskie: <i>Rural gminas:</i>                                |                 |                                 |   |           |           |           |                             |  |   |   |   |
| Czernice Borowe.....  | 15              | —                               | 3   | 2         | 3         | 4         | 3                           | 5  | 4   | 5   | 1   |
| Jednorożec.....   | 15              | 3                               | —   | —         | 7         | 6         | 2                           | 1  | 9   | 5   | —   |
| Krasne.....   | 15              | 5                               | —   | 3         | 5         | 6         | 1                           | 1  | 5   | 8   | 1   |
| Krzynowłoga Mała.....   | 15              | 7                               | —   | 2         | 5         | 6         | 2                           | —  | 9   | 5   | 1   |
| Przasnysz.....  | 15              | 6                               | —   | 2         | 2         | 7         | 4                           | 5  | 7   | 1   | 2   |
| <b>Powiat pułtuski.....</b>   | <b>111</b>      | <b>30</b>                       | <b>5</b>  | <b>14</b> | <b>39</b> | <b>34</b> | <b>19</b>                   | <b>35</b>  | <b>50</b>   | <b>22</b>                                 | <b>4</b>  |
| Gmina miejsko-wiejska:<br><i>Urban-rural gmina:</i>                 |                 |                                 |   |           |           |           |                             |  |   |   |   |
| Pułtusk.....  | 21              | 3                               | 1   | 2         | 6         | 7         | 5                           | 13   | 7   | 1   | —   |
| Gminy wiejskie: <i>Rural gminas:</i>                                |                 |                                 |   |           |           |           |                             |  |   |   |   |
| Gzy.....  | 15              | 5                               | 1   | 1         | 4         | 5         | 4                           | 4  | 7   | 2   | 2   |
| Obryte.....   | 15              | 1                               | —   | 2         | 8         | 5         | —                           | 3  | 8   | 4   | —   |
| Pokrzywnica.....  | 15              | 6                               | 1   | 2         | 4         | 5         | 3                           | 3  | 8   | 3   | 1   |
| Świercze.....   | 15              | 6                               | —   | 2         | 10        | —         | 3                           | 4  | 6   | 5   | —   |
| Winnica.....  | 15              | 4                               | 1   | 2         | 2         | 7         | 3                           | 4  | 6   | 5   | —   |
| Zatory.....   | 15              | 5                               | 1   | 3         | 5         | 5         | 1                           | 4  | 8   | 2   | 1   |
| <b>Powiat siedlecki.....</b>  | <b>195</b>      | <b>44</b>                       | <b>9</b>  | <b>46</b> | <b>59</b> | <b>61</b> | <b>20</b>                   | <b>47</b>  | <b>80</b>   | <b>60</b>                                 | <b>8</b>  |
| Gmina miejsko-wiejska:<br><i>Urban-rural gmina:</i>                 |                 |                                 |   |           |           |           |                             |  |   |   |   |
| Mordy.....  | 15              | 6                               | 1   | 4         | 7         | 3         | —                           | 6  | 8   | 1   | —   |
| Gminy wiejskie: <i>Rural gminas:</i>                                |                 |                                 |   |           |           |           |                             |  |   |   |   |
| Domanice.....   | 15              | 7                               | 2   | 6         | 4         | 2         | 1                           | 5  | 4   | 6   | —   |
| Korczew.....  | 15              | 4                               | —   | 3         | 6         | 5         | 1                           | 4  | 3   | 7   | 1   |
| Kotuń.....  | 15              | 6                               | 1   | 5         | 4         | 3         | 2                           | 7  | 5   | 3   | —   |
| Mokobody.....   | 15              | 1                               | —   | 2         | 7         | 4         | 2                           | —  | 3   | 11  | 1   |
| Paprotnia.....  | 15              | 2                               | 2   | 4         | 2         | 6         | 1                           | 4  | 9   | 2   | —   |
| Przesmyki.....  | 15              | 1                               | 1   | 4         | 6         | 3         | 1                           | 1  | 5   | 8   | 1   |
| Siedlce.....  | 15              | 3                               | —   | —         | 4         | 6         | 5                           | 8  | 4   | 2   | 1   |
| Skórzec.....  | 15              | 1                               | —   | 2         | 2         | 8         | 3                           | 1  | 6   | 6   | 2   |
| Suchożebry.....   | 15              | 2                               | —   | 4         | 1         | 8         | 2                           | 1  | 8   | 5   | 1   |
| Wiśniew.....  | 15              | 5                               | —   | 4         | 6         | 5         | —                           | 2  | 8   | 5   | —   |
| Wodynie.....  | 15              | 3                               | 1   | 3         | 6         | 5         | —                           | 2  | 11  | 2   | —   |
| Zbuczyn.....  | 15              | 3                               | 1   | 5         | 4         | 3         | 2                           | 6  | 6   | 2   | 1   |

<sup>a</sup> Bez radnych rad miast w miastach na prawach powiatu.

<sup>a</sup> Excluding councillors of city councils in cities with powiat status.

TABL. 2 (12). RADNI RAD GMIN<sup>a</sup> WEDŁUG PŁCI, WIEKU I POZIOMU WYKSZTAŁCENIA W 2012 R. (cd.)  
Stan w dniu 31 XII  
COUNCILLORS OF GMINA COUNCILS<sup>a</sup> BY SEX, AGE AND EDUCATIONAL LEVEL IN 2012 (cont.)  
As of 31 XII

| WYSZCZEGÓLNIENIE<br>SPECIFICATION  | Ogółem<br>Total | W tym kobiety<br>Of which women | Z liczby ogółem — w wieku<br>Of total number — at age |           |           |           |                             | Z liczby ogółem — z wykształceniem<br>Of total number — with education |   |   |   |  |
|--|-----------------|---------------------------------|---|-----------|-----------|-----------|-----------------------------|--|---|---|---|--|
|  |                 |                                 | 18—29 lat   | 30—39     | 40—49     | 50—59     | 60 lat i więcej<br>and more | wyższym<br>tertiary  | połicealnym i średnim<br>post-secondary and secondary | zasadniczym zawodowym<br>basic vocational | gimnazjalnym i podstawowym<br>lower secondary and primary |  |
|  |                 |                                 |   |           |           |           |                             |  |   |   |   |  |
| <b>PODREGION (SUBREGION)<br/>OSTROŁĘCKO-SIEDLECKI<br/>(dok.) (cont.)</b> |                 |                                 |   |           |           |           |                             |  |   |   |   |  |
| <b>Powiat sokołowski</b> .....   | <b>135</b>      | <b>27</b>                       | <b>4</b>  | <b>18</b> | <b>46</b> | <b>48</b> | <b>19</b>                   | <b>30</b>  | <b>45</b>   | <b>57</b>                                 | <b>3</b>  |  |
| Gmina miejska: <i>Urban gmina:</i>                                       |                 |                                 |   |           |           |           |                             |  |   |   |   |  |
| Sokołów Podlaski .....   | 15              | 4                               | —   | 3         | 2         | 7         | 3                           | 10   | 3   | 2   | —   |  |
| Gmina miejsko-wiejska:<br><i>Urban-rural gmina:</i>                      |                 |                                 |   |           |           |           |                             |  |   |   |   |  |
| Kosów Lacki .....  | 15              | 5                               | —   | 2         | 7         | 5         | 1                           | 2  | 4   | 9   | —   |  |
| Gminy wiejskie: <i>Rural gminas:</i>                                     |                 |                                 |   |           |           |           |                             |  |   |   |   |  |
| Bielany .....  | 15              | 2                               | —   | —         | 6         | 8         | 1                           | 1  | 12  | 2   | —   |  |
| Ceranów .....  | 15              | 3                               | 1   | 2         | 6         | 4         | 2                           | 1  | 8   | 5   | 1   |  |
| Jabłonna Lacka .....   | 15              | —                               | 2   | 1         | 6         | 4         | 2                           | 2  | 2   | 11  | —   |  |
| Repki .....  | 15              | 1                               | —   | —         | 4         | 7         | 4                           | 1  | 2   | 12  | —   |  |
| Sabnie .....   | 15              | 3                               | —   | 3         | 4         | 5         | 3                           | 3  | 2   | 8   | 2   |  |
| Sokołów Podlaski .....   | 15              | 5                               | —   | 5         | 5         | 3         | 2                           | 5  | 7   | 3   | —   |  |
| Sterdyń .....  | 15              | 4                               | 1   | 2         | 6         | 5         | 1                           | 5  | 5   | 5   | —   |  |
| <b>Powiat węgrowski</b> .....  | <b>135</b>      | <b>36</b>                       | <b>5</b>  | <b>22</b> | <b>43</b> | <b>43</b> | <b>22</b>                   | <b>36</b>  | <b>54</b>   | <b>39</b>                                 | <b>6</b>  |  |
| Gmina miejska: <i>Urban gmina:</i>                                       |                 |                                 |   |           |           |           |                             |  |   |   |   |  |
| Węgrów .....   | 15              | 2                               | —   | 3         | 1         | 3         | 8                           | 10   | 4   | 1   | —   |  |
| Gmina miejsko-wiejska:<br><i>Urban-rural gmina:</i>                      |                 |                                 |   |           |           |           |                             |  |   |   |   |  |
| Łochów .....   | 15              | 2                               | —   | 1         | 5         | 7         | 2                           | 5  | 8   | 1   | 1   |  |
| Gminy wiejskie: <i>Rural gminas:</i>                                     |                 |                                 |   |           |           |           |                             |  |   |   |   |  |
| Grębków .....  | 15              | 4                               | —   | 3         | 4         | 8         | —                           | 2  | 8   | 4   | 1   |  |
| Korytnica .....  | 15              | 4                               | 3   | 4         | 5         | 2         | 1                           | 4  | 5   | 6   | —   |  |
| Liw .....  | 15              | 5                               | —   | 1         | 9         | 3         | 2                           | 4  | 7   | 4   | —   |  |
| Miedzna .....  | 15              | 5                               | —   | 3         | 6         | 4         | 2                           | 1  | 6   | 8   | —   |  |
| Sadowne .....  | 15              | 2                               | —   | 2         | 4         | 6         | 3                           | 4  | 4   | 5   | 2   |  |
| Stoczek .....  | 15              | 4                               | 1   | 1         | 6         | 4         | 3                           | 3  | 6   | 5   | 1   |  |
| Wierzбно .....   | 15              | 8                               | 1   | 4         | 3         | 6         | 1                           | 3  | 6   | 5   | 1   |  |
| <b>Powiat wyszkowski</b> .....   | <b>96</b>       | <b>26</b>                       | <b>4</b>  | <b>17</b> | <b>20</b> | <b>40</b> | <b>15</b>                   | <b>18</b>  | <b>49</b>   | <b>23</b>                                 | <b>6</b>  |  |
| Gmina miejsko-wiejska:<br><i>Urban-rural gmina:</i>                      |                 |                                 |   |           |           |           |                             |  |   |   |   |  |
| Wyszków .....  | 21              | 3                               | 1   | 2         | 3         | 10        | 5                           | 7  | 12  | 2   | —   |  |
| Gminy wiejskie: <i>Rural gminas:</i>                                     |                 |                                 |   |           |           |           |                             |  |   |   |   |  |
| Brańszczyk .....   | 15              | 5                               | —   | 4         | 1         | 9         | 1                           | 1  | 8   | 6   | —   |  |
| Długosiodło .....  | 15              | 7                               | —   | 4         | 3         | 5         | 3                           | 4  | 4   | 3   | 4   |  |
| Rząśnik .....  | 15              | 4                               | 2   | 2         | 4         | 6         | 1                           | 3  | 8   | 4   | —   |  |
| Somianka .....   | 15              | 4                               | —   | 4         | 3         | 7         | 1                           | 1  | 10  | 4   | —   |  |
| Zabrodzie .....  | 15              | 3                               | 1   | 1         | 6         | 3         | 4                           | 2  | 7   | 4   | 2   |  |

<sup>a</sup> Bez radnych rad miast w miastach na prawach powiatu.

<sup>a</sup> Excluding councillors of city councils in cities with powiat status.

TABL. 2 (12). RADNI RAD GMIN<sup>a</sup> WEDŁUG PŁCI, WIEKU I POZIOMU WYKSZTAŁCENIA W 2012 R. (cd.)  
Stan w dniu 31 XII  
COUNCILLORS OF GMINA COUNCILS<sup>a</sup> BY SEX, AGE AND EDUCATIONAL LEVEL IN 2012 (cont.)  
As of 31 XII

| WYSZCZEGÓLNIENIE<br>SPECIFICATION                     | Ogółem<br>Total | W tym<br>kobiety<br>Of which<br>women | Z liczby ogółem — w wieku<br>Of total number — at age |            |            |            |                                | Z liczby ogółem — z wykształceniem<br>Of total number — with education |  |   |   |  |
|---|-----------------|---------------------------------------|---|------------|------------|------------|--------------------------------|--|--|---|---|--|
|   |                 |                                       | 18—29 lat   | 30—39      | 40—49      | 50—59      | 60 lat<br>i więcej<br>and more | wyższym<br>tertiary  | połiceal-<br>nym i<br>średnim<br>post-<br>-secondary<br>and<br>secondary | zasad-<br>niczym<br>zawo-<br>dowym<br>basic<br>vocational | gimna-<br>zjalnym i<br>podsta-<br>wowym<br>lower<br>secondary<br>and<br>primary |  |
|   |                 |                                       |   |            |            |            |                                |  |  |   |   |  |
| <b>PODREGION (SUBREGION)</b>                          |                 |                                       |   |            |            |            |                                |  |  |   |   |  |
| <b>RADOMSKI</b> .....                                 | <b>762</b>      | <b>188</b>                            | <b>27</b>   | <b>112</b> | <b>227</b> | <b>270</b> | <b>126</b>                     | <b>218</b>   | <b>308</b>   | <b>202</b>  | <b>34</b>   |  |
| <b>Powiat białobrzezki</b> .....                      | <b>90</b>       | <b>15</b>                             | <b>4</b>  | <b>20</b>  | <b>33</b>  | <b>23</b>  | <b>10</b>                      | <b>25</b>  | <b>23</b>  | <b>31</b>   | <b>11</b>   |  |
| Gminy miejsko-wiejskie:<br><i>Urban-rural gminas:</i> |                 |                                       |   |            |            |            |                                |  |  |   |   |  |
| Białobrzegi .....                                     | 15              | 3                                     | —   | 2          | 7          | 5          | 1                              | 8  | 5  | 1   | 1   |  |
| Wyśmierzyce .....                                     | 15              | 3                                     | 1   | 3          | 8          | 3          | —                              | 4  | 3  | 8   | —   |  |
| Gminy wiejskie: <i>Rural gminas:</i>                  |                 |                                       |   |            |            |            |                                |  |  |   |   |  |
| Promna .....  | 15              | 1                                     | 1   | 2          | 4          | 4          | 4                              | 3  | 6  | 5   | 1   |  |
| Radzanów .....  | 15              | 1                                     | —   | 7          | 6          | 1          | 1                              | 2  | 3  | 8   | 2   |  |
| Stara Błotnica .....                                  | 15              | 2                                     | 2   | —          | 3          | 7          | 3                              | 2  | 6  | 4   | 3   |  |
| Stromiec .....  | 15              | 5                                     | —   | 6          | 5          | 3          | 1                              | 6  | —  | 5   | 4   |  |
| <b>Powiat kozienicki</b> .....                        | <b>111</b>      | <b>33</b>                             | <b>3</b>  | <b>13</b>  | <b>30</b>  | <b>38</b>  | <b>27</b>                      | <b>36</b>  | <b>42</b>  | <b>26</b>   | <b>7</b>  |  |
| Gmina miejsko-wiejska:<br><i>Urban-rural gmina:</i>   |                 |                                       |   |            |            |            |                                |  |  |   |   |  |
| Kozienice .....                                       | 21              | 8                                     | —   | 3          | 4          | 8          | 6                              | 16   | 5  | —   | —   |  |
| Gminy wiejskie: <i>Rural gminas:</i>                  |                 |                                       |   |            |            |            |                                |  |  |   |   |  |
| Garbatka-Letnisko .....                               | 15              | 4                                     | —   | 2          | 1          | 5          | 7                              | 6  | 6  | 3   | —   |  |
| Głowaczów .....                                       | 15              | 6                                     | —   | 1          | 7          | 3          | 4                              | 4  | 6  | 3   | 2   |  |
| Gniewoszów .....                                      | 15              | 3                                     | 1   | 2          | 3          | 7          | 2                              | 3  | 5  | 5   | 2   |  |
| Grabów nad Pilicą .....                               | 15              | 3                                     | 2   | 1          | 5          | 5          | 2                              | 2  | 5  | 6   | 2   |  |
| Magnuszew .....                                       | 15              | 5                                     | —   | 1          | 6          | 7          | 1                              | 2  | 7  | 5   | 1   |  |
| Sieciechów .....                                      | 15              | 4                                     | —   | 3          | 4          | 3          | 5                              | 3  | 8  | 4   | —   |  |
| <b>Powiat lipski</b> .....                            | <b>90</b>       | <b>27</b>                             | <b>—</b>  | <b>16</b>  | <b>32</b>  | <b>26</b>  | <b>16</b>                      | <b>25</b>  | <b>45</b>  | <b>20</b>   | <b>—</b>  |  |
| Gmina miejsko-wiejska:<br><i>Urban-rural gmina:</i>   |                 |                                       |   |            |            |            |                                |  |  |   |   |  |
| Lipsko .....  | 15              | 2                                     | —   | 2          | 7          | 4          | 2                              | 6  | 7  | 2   | —   |  |
| Gminy wiejskie: <i>Rural gminas:</i>                  |                 |                                       |   |            |            |            |                                |  |  |   |   |  |
| Chotcza .....   | 15              | 5                                     | —   | 6          | 2          | 6          | 1                              | 2  | 10   | 3   | —   |  |
| Ciepielów .....                                       | 15              | 3                                     | —   | 2          | 6          | 4          | 3                              | 1  | 7  | 7   | —   |  |
| Rzeczniów .....                                       | 15              | 8                                     | —   | 2          | 5          | 5          | 3                              | 4  | 10   | 1   | —   |  |
| Sienno .....  | 15              | 2                                     | —   | 1          | 6          | 3          | 5                              | 7  | 3  | 5   | —   |  |
| Solec nad Wisłą .....                                 | 15              | 7                                     | —   | 3          | 6          | 4          | 2                              | 5  | 8  | 2   | —   |  |
| <b>Powiat przysuski</b> .....                         | <b>120</b>      | <b>28</b>                             | <b>5</b>  | <b>16</b>  | <b>43</b>  | <b>45</b>  | <b>11</b>                      | <b>33</b>  | <b>53</b>  | <b>27</b>   | <b>7</b>  |  |
| Gmina miejsko-wiejska:<br><i>Urban-rural gmina:</i>   |                 |                                       |   |            |            |            |                                |  |  |   |   |  |
| Przysucha .....                                       | 15              | 2                                     | —   | 2          | 6          | 6          | 1                              | 7  | 5  | 3   | —   |  |
| Gminy wiejskie: <i>Rural gminas:</i>                  |                 |                                       |   |            |            |            |                                |  |  |   |   |  |
| Borkowice .....                                       | 15              | 6                                     | —   | 2          | 3          | 7          | 3                              | 3  | 11   | 1   | —   |  |
| Gielniów .....  | 15              | 4                                     | —   | 2          | 6          | 6          | 1                              | 6  | 3  | 4   | 2   |  |
| Klów .....  | 15              | 2                                     | 3   | 2          | 8          | 1          | 1                              | 2  | 13   | —   | —   |  |
| Odrzwól .....   | 15              | 5                                     | 1   | 1          | 6          | 7          | —                              | 5  | 6  | 4   | —   |  |
| Potworów .....  | 15              | 1                                     | —   | 1          | 6          | 6          | 2                              | 1  | 3  | 8   | 3   |  |
| Rusinów .....   | 15              | 5                                     | 1   | 3          | 4          | 6          | 1                              | 6  | 4  | 3   | 2   |  |
| Wieniawa .....  | 15              | 3                                     | —   | 3          | 4          | 6          | 2                              | 3  | 8  | 4   | —   |  |

<sup>a</sup> Bez radnych rad miast w miastach na prawach powiatu.

<sup>a</sup> Excluding councillors of city councils in cities with powiat status.

TABL. 2 (12). RADNI RAD GMIN<sup>a</sup> WEDŁUG PŁCI, WIEKU I POZIOMU WYKSZTAŁCENIA W 2012 R. (cd.)  
Stan w dniu 31 XII  
COUNCILLORS OF GMINA COUNCILS<sup>a</sup> BY SEX, AGE AND EDUCATIONAL LEVEL IN 2012 (cont.)  
As of 31 XII

| WYSZCZEGÓLNIENIE<br>SPECIFICATION                     | Ogółem<br>Total | W tym kobiety<br>Of which women | Z liczby ogółem — w wieku<br>Of total number — at age |            |            |            |                             | Z liczby ogółem — z wykształceniem<br>Of total number — with education |   |   |   |  |
|---|-----------------|---------------------------------|---|------------|------------|------------|-----------------------------|--|---|---|---|--|
|   |                 |                                 | 18—29 lat   | 30—39      | 40—49      | 50—59      | 60 lat i więcej<br>and more | wyższym<br>tertiary  | połcoał-<br>nym i<br>średnim<br>post-<br>-secondary<br>and<br>secondary | zasad-<br>niczym<br>zawo-<br>dowym<br>basic<br>vocational | gimna-<br>zjalnym i<br>podsta-<br>wowym<br>lower<br>secondary<br>and<br>primary |  |
|   |                 |                                 |   |            |            |            |                             |  |   |   |   |  |
| <b>PODREGION (SUBREGION)</b>                          |                 |                                 |   |            |            |            |                             |  |   |   |   |  |
| <b>RADOMSKI (dok.) (cont.)</b>                        |                 |                                 |   |            |            |            |                             |  |   |   |   |  |
| <b>Powiat radomski</b> .....                          | <b>201</b>      | <b>49</b>                       | <b>10</b>   | <b>24</b>  | <b>47</b>  | <b>76</b>  | <b>44</b>                   | <b>63</b>  | <b>83</b>   | <b>50</b>   | <b>5</b>  |  |
| Gmina miejska: <i>Urban gmina:</i>                    |                 |                                 |   |            |            |            |                             |  |   |   |   |  |
| Pionki .....  | 21              | 5                               | 1   | 2          | 4          | 9          | 5                           | 13   | 7   | 1   | —   |  |
| Gminy miejsko-wiejskie:<br><i>Urban-rural gminas:</i> |                 |                                 |   |            |            |            |                             |  |   |   |   |  |
| Iłża .....  | 15              | 3                               | 1   | 1          | 6          | 5          | 2                           | 5  | 7   | 3   | —   |  |
| Skaryszew .....                                       | 15              | 6                               | 1   | 2          | 5          | 6          | 1                           | 8  | 5   | 2   | —   |  |
| Gminy wiejskie: <i>Rural gminas:</i>                  |                 |                                 |   |            |            |            |                             |  |   |   |   |  |
| Gózd .....  | 15              | 2                               | —   | 1          | 4          | 2          | 8                           | 3  | 8   | 2   | 2   |  |
| Jastrzębia .....                                      | 15              | 2                               | —   | 4          | 2          | 5          | 4                           | 5  | 3   | 7   | —   |  |
| Jedlińsk .....  | 15              | 4                               | 1   | 2          | 4          | 6          | 2                           | 3  | 5   | 7   | —   |  |
| Jedlnia-Letnisko .....                                | 15              | 6                               | 1   | 3          | 3          | 7          | 1                           | 6  | 6   | 3   | —   |  |
| Kowala .....  | 15              | 4                               | —   | 1          | 6          | 6          | 2                           | 5  | 4   | 5   | 1   |  |
| Pionki .....  | 15              | 4                               | 2   | 2          | 3          | 6          | 2                           | 3  | 10  | 2   | —   |  |
| Przytyk .....   | 15              | 2                               | —   | 3          | 7          | 2          | 3                           | 4  | 7   | 3   | 1   |  |
| Wierzbica .....                                       | 15              | 4                               | —   | 2          | 1          | 9          | 3                           | 3  | 8   | 4   | —   |  |
| Wolanów .....   | 15              | 3                               | 3   | 1          | 1          | 3          | 7                           | 5  | 4   | 5   | 1   |  |
| Zakrzew .....   | 15              | 4                               | —   | —          | 1          | 10         | 4                           | —  | 9   | 6   | —   |  |
| <b>Powiat szydłowiecki</b> .....                      | <b>75</b>       | <b>20</b>                       | <b>4</b>  | <b>10</b>  | <b>19</b>  | <b>31</b>  | <b>11</b>                   | <b>23</b>  | <b>24</b>   | <b>25</b>   | <b>3</b>  |  |
| Gmina miejsko-wiejska:<br><i>Urban-rural gmina:</i>   |                 |                                 |   |            |            |            |                             |  |   |   |   |  |
| Szydłowiec .....                                      | 15              | 4                               | —   | 2          | 2          | 8          | 3                           | 10   | 4   | 1   | —   |  |
| Gminy wiejskie: <i>Rural gminas:</i>                  |                 |                                 |   |            |            |            |                             |  |   |   |   |  |
| Chlewiska .....                                       | 15              | 5                               | 1   | 3          | 2          | 6          | 3                           | 5  | 6   | 4   | —   |  |
| Jastrząb .....  | 15              | 2                               | 1   | 1          | 6          | 4          | 3                           | 4  | 7   | 4   | —   |  |
| Mirów .....   | 15              | 3                               | 1   | 2          | 4          | 8          | —                           | 2  | 2   | 10  | 1   |  |
| Orońsko .....   | 15              | 6                               | 1   | 2          | 5          | 5          | 2                           | 2  | 5   | 6   | 2   |  |
| <b>Powiat zwoleński</b> .....                         | <b>75</b>       | <b>16</b>                       | <b>1</b>  | <b>13</b>  | <b>23</b>  | <b>31</b>  | <b>7</b>                    | <b>13</b>  | <b>38</b>   | <b>23</b>   | <b>1</b>  |  |
| Gmina miejsko-wiejska:<br><i>Urban-rural gmina:</i>   |                 |                                 |   |            |            |            |                             |  |   |   |   |  |
| Zwoleń .....  | 15              | 2                               | —   | 2          | 6          | 5          | 2                           | 7  | 6   | 2   | —   |  |
| Gminy wiejskie: <i>Rural gminas:</i>                  |                 |                                 |   |            |            |            |                             |  |   |   |   |  |
| Kazanów .....   | 15              | 2                               | —   | 6          | 5          | 4          | —                           | 2  | 8   | 4   | 1   |  |
| Policzna .....  | 15              | 4                               | —   | 1          | 3          | 8          | 3                           | 1  | 10  | 4   | —   |  |
| Przyłęk .....   | 15              | 5                               | 1   | 1          | 4          | 8          | 1                           | 3  | 6   | 6   | —   |  |
| Tczów .....   | 15              | 3                               | —   | 3          | 5          | 6          | 1                           | —  | 8   | 7   | —   |  |
| <b>PODREGION (SUBREGION)</b>                          |                 |                                 |   |            |            |            |                             |  |   |   |   |  |
| <b>WARSZAWSKI WSCHODNI</b>                            | <b>920</b>      | <b>273</b>                      | <b>53</b>   | <b>181</b> | <b>239</b> | <b>299</b> | <b>148</b>                  | <b>369</b>   | <b>356</b>  | <b>177</b>  | <b>18</b>   |  |
| <b>Powiat garwoliński</b> .....                       | <b>210</b>      | <b>47</b>                       | <b>13</b>   | <b>43</b>  | <b>60</b>  | <b>70</b>  | <b>24</b>                   | <b>66</b>  | <b>77</b>   | <b>63</b>   | <b>4</b>  |  |
| Gminy miejskie: <i>Urban gminas:</i>                  |                 |                                 |   |            |            |            |                             |  |   |   |   |  |
| Garwolin .....  | 15              | 3                               | —   | 1          | 5          | 6          | 3                           | 11   | 3   | 1   | —   |  |
| Łaskarzew .....                                       | 15              | 7                               | 1   | 3          | 4          | 4          | 3                           | 7  | 5   | 3   | —   |  |

<sup>a</sup> Bez radnych rad miast w miastach na prawach powiatu.

<sup>a</sup> Excluding councillors of city councils in cities with powiat status.

TABL. 2 (12). RADNI RAD GMIN<sup>a</sup> WEDŁUG PŁCI, WIEKU I POZIOMU WYKSZTAŁCENIA W 2012 R. (cd.)  
Stan w dniu 31 XII  
COUNCILLORS OF GMINA COUNCILS<sup>a</sup> BY SEX, AGE AND EDUCATIONAL LEVEL IN 2012 (cont.)  
As of 31 XII

| WYSZCZEGÓLNIENIE<br>SPECIFICATION              | Ogółem<br>Total | W tym<br>kobiety<br>Of which<br>women | Z liczby ogółem — w wieku<br>Of total number — at age |           |           |           |                                | Z liczby ogółem — z wykształceniem<br>Of total number — with education |  |   |   |  |
|--|-----------------|---------------------------------------|---|-----------|-----------|-----------|--------------------------------|--|--|---|---|--|
|  |                 |                                       | 18—29 lat   | 30—39     | 40—49     | 50—59     | 60 lat<br>i więcej<br>and more | wyższym<br>tertiary  | połiceal-<br>nym i<br>średnim<br>post-<br>-secondary<br>and<br>secondary | zasad-<br>niczym<br>zawo-<br>dowym<br>basic<br>vocational | gimna-<br>zjalnym i<br>podsta-<br>wowym<br>lower<br>secondary<br>and<br>primary |  |
|  |                 |                                       |   |           |           |           |                                |  |  |   |   |  |
| <b>PODREGION (SUBREGION)</b>                   |                 |                                       |   |           |           |           |                                |  |  |   |   |  |
| <b>WARSZAWSKI WSCHODNI<br/>(cd.) (cont.)</b>   |                 |                                       |   |           |           |           |                                |  |  |   |   |  |
| <b>Powiat garwoliński (dok.) (cont.)</b>       |                 |                                       |   |           |           |           |                                |  |  |   |   |  |
| Gminy miejsko-wiejskie:<br>Urban-rural gminas: |                 |                                       |   |           |           |           |                                |  |  |   |   |  |
| Pilawa .....                                   | 15              | 4                                     | 1   | 5         | 6         | 3         | —                              | 6  | 9  | —   | —   |  |
| Żelechów .....                                 | 15              | 4                                     | 2   | 3         | 2         | 8         | —                              | 5  | 4  | 6   | —   |  |
| Gminy wiejskie: Rural gminas:                  |                 |                                       |   |           |           |           |                                |  |  |   |   |  |
| Borowie .....                                  | 15              | 6                                     | 2   | 5         | 4         | 4         | —                              | 6  | 7  | 2   | —   |  |
| Garwolin .....                                 | 15              | 5                                     | 1   | 5         | 1         | 5         | 3                              | 6  | 5  | 4   | —   |  |
| Górzno .....                                   | 15              | 1                                     | 2   | —         | 7         | 6         | —                              | 2  | 8  | 5   | —   |  |
| Łaskarzew .....                                | 15              | 4                                     | —   | 2         | 6         | 5         | 2                              | 3  | 2  | 9   | 1   |  |
| Maciejowice .....                              | 15              | 4                                     | 1   | 7         | 3         | 3         | 1                              | 2  | 8  | 5   | —   |  |
| Miastków Kościelny .....                       | 15              | 1                                     | —   | 2         | 4         | 7         | 2                              | 2  | 4  | 6   | 3   |  |
| Parysów .....                                  | 15              | 3                                     | —   | 2         | 5         | 6         | 2                              | —  | 7  | 8   | —   |  |
| Sobolew .....                                  | 15              | 3                                     | 1   | 2         | 3         | 5         | 4                              | 8  | 3  | 4   | —   |  |
| Trojanów .....                                 | 15              | 2                                     | —   | 2         | 5         | 6         | 2                              | 2  | 9  | 4   | —   |  |
| Wilga .....                                    | 15              | —                                     | 2   | 4         | 5         | 2         | 2                              | 6  | 3  | 6   | —   |  |
| <b>Powiat legionowski.....</b>                 | <b>83</b>       | <b>26</b>                             | <b>4</b>  | <b>24</b> | <b>17</b> | <b>28</b> | <b>10</b>                      | <b>38</b>  | <b>33</b>  | <b>11</b>   | <b>1</b>  |  |
| Gmina miejska: Urban gmina:                    |                 |                                       |   |           |           |           |                                |  |  |   |   |  |
| Legionowo .....                                | 23              | 6                                     | 3   | 7         | 5         | 4         | 4                              | 17   | 5  | 1   | —   |  |
| Gmina miejsko-wiejska:<br>Urban-rural gmina:   |                 |                                       |   |           |           |           |                                |  |  |   |   |  |
| Serock .....                                   | 15              | 6                                     | —   | 6         | 4         | 4         | 1                              | 5  | 5  | 5   | —   |  |
| Gminy wiejskie: Rural gminas:                  |                 |                                       |   |           |           |           |                                |  |  |   |   |  |
| Jablonna .....                                 | 15              | 9                                     | 1   | 3         | 3         | 7         | 1                              | 5  | 9  | 1   | —   |  |
| Nieporęt .....                                 | 15              | 3                                     | —   | 4         | 2         | 6         | 3                              | 7  | 5  | 2   | 1   |  |
| Wieliszew .....                                | 15              | 2                                     | —   | 4         | 3         | 7         | 1                              | 4  | 9  | 2   | —   |  |
| <b>Powiat miński.....</b>                      | <b>201</b>      | <b>61</b>                             | <b>10</b>   | <b>42</b> | <b>46</b> | <b>69</b> | <b>34</b>                      | <b>78</b>  | <b>84</b>  | <b>39</b>   | <b>—</b>  |  |
| Gminy miejskie: Urban gminas:                  |                 |                                       |   |           |           |           |                                |  |  |   |   |  |
| Mińsk Mazowiecki .....                         | 21              | 4                                     | 1   | 4         | 4         | 5         | 7                              | 17   | 3  | 1   | —   |  |
| Sulejówek .....                                | 15              | 3                                     | —   | 3         | —         | 6         | 6                              | 10   | 4  | 1   | —   |  |
| Gminy miejsko-wiejskie:<br>Urban-rural gminas: |                 |                                       |   |           |           |           |                                |  |  |   |   |  |
| Halinów .....                                  | 15              | 5                                     | —   | 7         | 3         | 3         | 2                              | 7  | 7  | 1   | —   |  |
| Kaluszyn .....                                 | 15              | 7                                     | —   | 4         | 1         | 4         | 6                              | 3  | 9  | 3   | —   |  |
| Gminy wiejskie: Rural gminas:                  |                 |                                       |   |           |           |           |                                |  |  |   |   |  |
| Ceglów .....                                   | 15              | 4                                     | 2   | 3         | 2         | 7         | 1                              | 8  | 4  | 3   | —   |  |
| Dębe Wielkie .....                             | 15              | 8                                     | 1   | 5         | 5         | 4         | —                              | 9  | 5  | 1   | —   |  |
| Dobre .....                                    | 15              | 2                                     | —   | 3         | 5         | 5         | 2                              | 2  | 6  | 7   | —   |  |
| Jakubów .....                                  | 15              | 6                                     | 1   | 6         | 6         | —         | 2                              | 2  | 10   | 3   | —   |  |
| Łatowicz .....                                 | 15              | 4                                     | —   | 2         | 3         | 8         | 2                              | 3  | 5  | 7   | —   |  |
| Mińsk Mazowiecki .....                         | 15              | 6                                     | 2   | 2         | 3         | 7         | 1                              | 6  | 6  | 3   | —   |  |
| Mrozy .....                                    | 15              | 4                                     | 2   | 1         | 1         | 7         | 4                              | 5  | 6  | 4   | —   |  |
| Siennica .....                                 | 15              | 6                                     | 1   | 1         | 7         | 5         | 1                              | 6  | 9  | —   | —   |  |
| Stanisławów .....                              | 15              | 2                                     | —   | 1         | 6         | 8         | —                              | —  | 10   | 5   | —   |  |

<sup>a</sup> Bez radnych rad miast w miastach na prawach powiatu.

<sup>a</sup> Excluding councillors of city councils in cities with powiat status.

TABLE 2 (12). **RADNI RAD GMIN<sup>a</sup> WEDŁUG PŁCI, WIEKU I POZIOMU WYKSZTAŁCENIA W 2012 R. (cd.)**  
Stan w dniu 31 XII  
**COUNCILLORS OF GMINA COUNCILS<sup>a</sup> BY SEX, AGE AND EDUCATIONAL LEVEL IN 2012 (cont.)**  
As of 31 XII

| WYSZCZEGÓLNIENIE<br>SPECIFICATION                                       | Ogółem<br>Total | W tym kobiety<br>Of which women | Z liczby ogółem — w wieku<br>Of total number — at age |           |           |           |                             | Z liczby ogółem — z wykształceniem<br>Of total number — with education |   |   |   |  |
|---|-----------------|---------------------------------|---|-----------|-----------|-----------|-----------------------------|--|---|---|---|--|
|   |                 |                                 | 18—29 lat   | 30—39     | 40—49     | 50—59     | 60 lat i więcej<br>and more | wyższym<br>tertiary  | połicealnym i średnim<br>post-secondary and secondary | zasadniczym zawodowym<br>basic vocational | gimnazjalnym i podstawowym<br>lower secondary and primary |  |
|   |                 |                                 |   |           |           |           |                             |  |   |   |   |  |
| <b>PODREGION (SUBREGION)<br/>WARSZAWSKI WSCHODNI<br/>(dok.) (cont.)</b> |                 |                                 |   |           |           |           |                             |  |   |   |   |  |
| <b>Powiat nowodworski .....</b>   | <b>96</b>       | <b>28</b>                       | <b>5</b>  | <b>6</b>  | <b>23</b> | <b>36</b> | <b>26</b>                   | <b>24</b>  | <b>54</b>   | <b>16</b>                                 | <b>2</b>  |  |
| Gmina miejska: <i>Urban gmina:</i>                                      |                 |                                 |   |           |           |           |                             |  |   |   |   |  |
| Nowy Dwór Mazowiecki .....  | 21              | 6                               | 1   | 2         | 3         | 7         | 8                           | 8  | 8   | 4   | 1   |  |
| Gminy miejsko-wiejskie:<br><i>Urban-rural gminas:</i>                   |                 |                                 |   |           |           |           |                             |  |   |   |   |  |
| Nasielsk .....  | 15              | 1                               | —   | 2         | 6         | 6         | 1                           | 5  | 9   | 1   | —   |  |
| Zakroczym .....   | 15              | 7                               | —   | 1         | 2         | 5         | 7                           | 2  | 9   | 3   | 1   |  |
| Gminy wiejskie: <i>Rural gminas:</i>                                    |                 |                                 |   |           |           |           |                             |  |   |   |   |  |
| Czosnów .....   | 15              | 5                               | 2   | —         | 2         | 7         | 4                           | 4  | 7   | 4   | —   |  |
| Leoncin .....   | 15              | 4                               | —   | 1         | 8         | 2         | 4                           | 1  | 11  | 3   | —   |  |
| Pomiechówek .....   | 15              | 5                               | 2   | —         | 2         | 9         | 2                           | 4  | 10  | 1   | —   |  |
| <b>Powiat otwocki .....</b>   | <b>126</b>      | <b>43</b>                       | <b>4</b>  | <b>20</b> | <b>37</b> | <b>38</b> | <b>27</b>                   | <b>63</b>  | <b>47</b>   | <b>14</b>                                 | <b>2</b>  |  |
| Gminy miejskie: <i>Urban gminas:</i>                                    |                 |                                 |   |           |           |           |                             |  |   |   |   |  |
| Józefów .....   | 15              | 8                               | —   | —         | 5         | 5         | 5                           | 12   | 3   | —   | —   |  |
| Otwock .....  | 21              | 5                               | —   | 2         | 6         | 7         | 6                           | 17   | 4   | —   | —   |  |
| Gmina miejsko-wiejska:<br><i>Urban-rural gmina:</i>                     |                 |                                 |   |           |           |           |                             |  |   |   |   |  |
| Karczew .....   | 15              | 9                               | —   | 3         | 3         | 5         | 4                           | 10   | 5   | —   | —   |  |
| Gminy wiejskie: <i>Rural gminas:</i>                                    |                 |                                 |   |           |           |           |                             |  |   |   |   |  |
| Celestynów .....  | 15              | 2                               | —   | 3         | 3         | 5         | 4                           | 5  | 8   | 2   | —   |  |
| Kolbiel .....   | 15              | 2                               | 2   | 2         | 5         | 4         | 2                           | 7  | 5   | 2   | 1   |  |
| Osieck .....  | 15              | 3                               | 1   | 2         | 6         | 4         | 2                           | 2  | 9   | 3   | 1   |  |
| Sobienie-Jeziory .....  | 15              | 7                               | 1   | 4         | 2         | 6         | 2                           | 4  | 7   | 4   | —   |  |
| Wiązowna .....  | 15              | 7                               | —   | 4         | 7         | 2         | 2                           | 6  | 6   | 3   | —   |  |
| <b>Powiat wołomiński .....</b>  | <b>204</b>      | <b>68</b>                       | <b>17</b>   | <b>46</b> | <b>56</b> | <b>58</b> | <b>27</b>                   | <b>100</b>   | <b>61</b>   | <b>34</b>                                 | <b>9</b>  |  |
| Gminy miejskie: <i>Urban gminas:</i>                                    |                 |                                 |   |           |           |           |                             |  |   |   |   |  |
| Kobyłka .....   | 15              | 8                               | 1   | 4         | 4         | 5         | 1                           | 10   | 5   | —   | —   |  |
| Marki .....   | 21              | 6                               | 1   | 8         | 6         | 3         | 3                           | 13   | 7   | 1   | —   |  |
| Ząbki .....   | 21              | 8                               | 2   | 5         | 7         | 6         | 1                           | 14   | 7   | —   | —   |  |
| Zielonka .....  | 15              | 4                               | —   | —         | 4         | 6         | 5                           | 10   | 5   | —   | —   |  |
| Gminy miejsko-wiejskie:<br><i>Urban-rural gminas:</i>                   |                 |                                 |   |           |           |           |                             |  |   |   |   |  |
| Radzymin .....  | 21              | 9                               | 1   | 4         | 4         | 12        | —                           | 11   | 7   | 3   | —   |  |
| Tuszcz .....  | 15              | 2                               | 1   | 2         | 2         | 4         | 6                           | 4  | 6   | 4   | 1   |  |
| Wołomin .....   | 21              | 4                               | 5   | 5         | 3         | 6         | 2                           | 13   | 7   | 1   | —   |  |
| Gminy wiejskie: <i>Rural gminas:</i>                                    |                 |                                 |   |           |           |           |                             |  |   |   |   |  |
| Dąbrówka .....  | 15              | 5                               | —   | 4         | 3         | 5         | 3                           | 4  | 1   | 10  | —   |  |
| Jadów .....   | 15              | 4                               | 2   | 3         | 9         | 1         | —                           | 3  | 5   | 2   | 5   |  |
| Klembów .....   | 15              | 5                               | 1   | 5         | 4         | 3         | 2                           | 11   | 3   | 1   | —   |  |
| Poświętne .....   | 15              | 3                               | 1   | 4         | 4         | 5         | 1                           | 5  | 4   | 5   | 1   |  |
| Strachówka .....  | 15              | 10                              | 2   | 2         | 6         | 2         | 3                           | 2  | 4   | 7   | 2   |  |

<sup>a</sup> Bez radnych rad miast w miastach na prawach powiatu.

<sup>a</sup> Excluding councillors of city councils in cities with powiat status.

TABL. 2 (12). **RADNI RAD GMIN<sup>a</sup> WEDŁUG PŁCI, WIEKU I POZIOMU WYKSZTAŁCENIA W 2012 R. (cd.)**  
Stan w dniu 31 XII  
**COUNCILLORS OF GMINA COUNCILS<sup>a</sup> BY SEX, AGE AND EDUCATIONAL LEVEL IN 2012 (cont.)**  
As of 31 XII

| WYSZCZEGÓLNIENIE<br><i>SPECIFICATION</i>              | Ogółem<br><i>Total</i> | W tym kobiety<br><i>Of which women</i> | Z liczby ogółem — w wieku<br><i>Of total number — at age</i> |            |            |            |                                    | Z liczby ogółem — z wykształceniem<br><i>Of total number — with education</i> |   |  |  |  |
|---|------------------------|--|--|------------|------------|------------|------------------------------------|---|---|--|--|--|
|   |                        |  | 18—29 lat  | 30—39      | 40—49      | 50—59      | 60 lat i więcej<br><i>and more</i> | wyższym<br><i>tertiary</i>  | połcośrednim i średnim<br><i>post-secondary and secondary</i> | zasadniczym zawodowym<br><i>basic vocational</i> | gimnazjalnym i podstawowym<br><i>lower secondary and primary</i> |  |
| <b>PODREGION (SUBREGION)</b>                          |                        |  |  |            |            |            |                                    |   |   |  |  |  |
| <b>WARSZAWSKI ZACHODNI</b>                            | <b>788</b>             | <b>255</b>                             | <b>28</b>  | <b>119</b> | <b>190</b> | <b>273</b> | <b>178</b>                         | <b>333</b>  | <b>287</b>  | <b>151</b>                                       | <b>17</b>  |  |
| <b>Powiat grodziski .....</b>                         | <b>94</b>              | <b>32</b>                              | <b>2</b>   | <b>14</b>  | <b>25</b>  | <b>31</b>  | <b>22</b>                          | <b>49</b>   | <b>27</b>   | <b>17</b>  | <b>1</b>   |  |
| Gminy miejskie: <i>Urban gminas:</i>                  |                        |  |  |            |            |            |                                    |   |   |  |  |  |
| Milanówek .....                                       | 14                     | 10                                     | —  | 2          | 3          | 5          | 4                                  | 9   | 5   | —  | —  |  |
| Podkowa Leśna.....                                    | 15                     | 6                                      | 1  | 2          | 3          | 4          | 5                                  | 15  | —   | —  | —  |  |
| Gmina miejsko-wiejska:<br><i>Urban-rural gmina:</i>   |                        |  |  |            |            |            |                                    |   |   |  |  |  |
| Grodzisk Mazowiecki .....                             | 21                     | 8                                      | —  | 4          | 9          | 3          | 5                                  | 18  | 2   | 1  | —  |  |
| Gminy wiejskie: <i>Rural gminas:</i>                  |                        |  |  |            |            |            |                                    |   |   |  |  |  |
| Baranów .....   | 14                     | 3                                      | —  | 5          | 4          | 5          | —                                  | 3   | 6   | 5  | —  |  |
| Jaktorów .....  | 15                     | 2                                      | 1  | —          | 2          | 7          | 5                                  | 3   | 10  | 1  | 1  |  |
| Żabia Wola .....                                      | 15                     | 3                                      | —  | 1          | 4          | 7          | 3                                  | 1   | 4   | 10   | —  |  |
| <b>Powiat grójceki .....</b>                          | <b>156</b>             | <b>36</b>                              | <b>4</b>   | <b>21</b>  | <b>39</b>  | <b>62</b>  | <b>30</b>                          | <b>44</b>   | <b>56</b>   | <b>48</b>  | <b>8</b>   |  |
| Gminy miejsko-wiejskie:<br><i>Urban-rural gminas:</i> |                        |  |  |            |            |            |                                    |   |   |  |  |  |
| Grójec .....  | 21                     | 5                                      | 1  | 5          | 1          | 6          | 8                                  | 9   | 6   | 6  | —  |  |
| Mogielnica .....                                      | 15                     | 4                                      | 3  | 1          | 3          | 7          | 1                                  | 5   | 5   | 5  | —  |  |
| Nowe Miasto nad Pilicą.....                           | 15                     | 2                                      | —  | —          | 2          | 9          | 4                                  | 8   | 2   | 4  | 1  |  |
| Warka .....   | 15                     | 6                                      | —  | 2          | 6          | 6          | 1                                  | 8   | 3   | 4  | —  |  |
| Gminy wiejskie: <i>Rural gminas:</i>                  |                        |  |  |            |            |            |                                    |   |   |  |  |  |
| Belsk Duży .....                                      | 15                     | 2                                      | —  | 1          | 6          | 3          | 5                                  | 1   | 7   | 4  | 3  |  |
| Błędów.....   | 15                     | 3                                      | —  | —          | 6          | 8          | 1                                  | 2   | 4   | 9  | —  |  |
| Chynów.....   | 15                     | 1                                      | —  | 3          | 6          | 4          | 2                                  | 2   | 11  | 1  | 1  |  |
| Goszczyn.....   | 15                     | 2                                      | —  | 2          | 2          | 8          | 3                                  | 1   | 4   | 9  | 1  |  |
| Jasieniec.....  | 15                     | 4                                      | —  | 3          | 3          | 4          | 5                                  | 4   | 6   | 3  | 2  |  |
| Pniewy .....  | 15                     | 7                                      | —  | 4          | 4          | 7          | —                                  | 4   | 8   | 3  | —  |  |
| <b>Powiat piaseczyński.....</b>                       | <b>106</b>             | <b>41</b>                              | <b>7</b>   | <b>13</b>  | <b>30</b>  | <b>33</b>  | <b>23</b>                          | <b>54</b>   | <b>39</b>   | <b>13</b>  | <b>—</b>   |  |
| Gminy miejsko-wiejskie:<br><i>Urban-rural gminas:</i> |                        |  |  |            |            |            |                                    |   |   |  |  |  |
| Góra Kalwaria.....                                    | 21                     | 7                                      | 1  | 1          | 6          | 10         | 3                                  | 12  | 8   | 1  | —  |  |
| Konstancin-Jeziorna.....                              | 21                     | 9                                      | 1  | 2          | 3          | 9          | 6                                  | 11  | 8   | 2  | —  |  |
| Piaseczno .....                                       | 23                     | 9                                      | 3  | 2          | 6          | 5          | 7                                  | 11  | 11  | 1  | —  |  |
| Tarczyn.....  | 15                     | 4                                      | —  | 4          | 3          | 6          | 2                                  | 6   | 4   | 5  | —  |  |
| Gminy wiejskie: <i>Rural gminas:</i>                  |                        |  |  |            |            |            |                                    |   |   |  |  |  |
| Lesznówola .....                                      | 15                     | 6                                      | 1  | 2          | 8          | —          | 4                                  | 9   | 4   | 2  | —  |  |
| Prądmów.....  | 11                     | 6                                      | 1  | 2          | 4          | 3          | 1                                  | 5   | 4   | 2  | —  |  |

<sup>a</sup> Bez radnych rad miast w miastach na prawach powiatu.

<sup>a</sup> Excluding councillors of city councils in cities with powiat status.

TABL. 2 (12). RADNI RAD GMIN<sup>a</sup> WEDŁUG PŁCI, WIEKU I POZIOMU WYKSZTAŁCENIA W 2012 R. (dok.)  
Stan w dniu 31 XII  
COUNCILLORS OF GMINA COUNCILS<sup>a</sup> BY SEX, AGE AND EDUCATIONAL LEVEL IN 2012 (cont.)  
As of 31 XII

| WYSZCZEGÓLNIENIE<br>SPECIFICATION                                       | Ogółem<br>Total | W tym kobiety<br>Of which women | Z liczby ogółem — w wieku<br>Of total number — at age |           |           |           |                             | Z liczby ogółem — z wykształceniem<br>Of total number — with education |   |   |   |  |
|---|-----------------|---------------------------------|---|-----------|-----------|-----------|-----------------------------|--|---|---|---|--|
|   |                 |                                 | 18—29 lat   | 30—39     | 40—49     | 50—59     | 60 lat i więcej<br>and more | wyższym<br>tertiary  | policealnym i średnim<br>post-secondary and secondary | zasadniczym zawodowym<br>basic vocational | gimnazjalnym i podstawowym<br>lower secondary and primary |  |
|   |                 |                                 |   |           |           |           |                             |  |   |   |   |  |
| <b>PODREGION (SUBREGION)<br/>WARSZAWSKI ZACHODNI<br/>(dok.) (cont.)</b> |                 |                                 |   |           |           |           |                             |  |   |   |   |  |
| <b>Powiat pruszkowski.....</b>  | <b>110</b>      | <b>37</b>                       | <b>3</b>  | <b>19</b> | <b>23</b> | <b>38</b> | <b>27</b>                   | <b>75</b>  | <b>30</b>   | <b>5</b>                                  | —   |  |
| Gminy miejskie: <i>Urban gminas:</i>                                    |                 |                                 |   |           |           |           |                             |  |   |   |   |  |
| Piastów .....   | 21              | 10                              | —   | 6         | 4         | 7         | 4                           | 16   | 5   | —   | —   |  |
| Pruszków .....  | 23              | 5                               | —   | 3         | 5         | 9         | 6                           | 17   | 6   | —   | —   |  |
| Gmina miejsko-wiejska:<br><i>Urban-rural gmina:</i>                     |                 |                                 |   |           |           |           |                             |  |   |   |   |  |
| Brwinów .....   | 21              | 6                               | 1   | 4         | 3         | 7         | 6                           | 18   | 3   | —   | —   |  |
| Gminy wiejskie: <i>Rural gminas:</i>                                    |                 |                                 |   |           |           |           |                             |  |   |   |   |  |
| Michałowice .....   | 15              | 7                               | —   | 3         | 7         | 1         | 4                           | 9  | 5   | 1   | —   |  |
| Nadarzyn .....  | 15              | 3                               | 1   | 2         | 1         | 7         | 4                           | 7  | 4   | 4   | —   |  |
| Raszyn .....  | 15              | 6                               | 1   | 1         | 3         | 7         | 3                           | 8  | 7   | —   | —   |  |
| <b>Powiat sochaczewski .....</b>  | <b>126</b>      | <b>39</b>                       | <b>3</b>  | <b>21</b> | <b>31</b> | <b>43</b> | <b>28</b>                   | <b>29</b>  | <b>53</b>   | <b>39</b>                                 | <b>5</b>  |  |
| Gmina miejska: <i>Urban gmina:</i>                                      |                 |                                 |   |           |           |           |                             |  |   |   |   |  |
| Sochaczew .....   | 21              | 6                               | —   | 5         | 5         | 8         | 3                           | 12   | 8   | 1   | —   |  |
| Gminy wiejskie: <i>Rural gminas:</i>                                    |                 |                                 |   |           |           |           |                             |  |   |   |   |  |
| Brochów .....   | 15              | 6                               | 1   | 2         | —         | 10        | 2                           | 1  | 9   | 5   | —   |  |
| Ilów .....  | 15              | 5                               | —   | 2         | 3         | 2         | 8                           | 1  | 4   | 10  | —   |  |
| Młodzieszyn .....   | 15              | 5                               | 1   | 4         | 2         | 7         | 1                           | 3  | 4   | 8   | —   |  |
| Nowa Sucha .....  | 15              | 6                               | —   | —         | 10        | 2         | 3                           | 3  | 8   | 4   | —   |  |
| Rybno .....   | 15              | 3                               | 1   | 7         | —         | 6         | 1                           | 3  | 6   | 5   | 1   |  |
| Sochaczew .....   | 15              | 3                               | —   | —         | 6         | 3         | 6                           | 1  | 8   | 3   | 3   |  |
| Teresin .....   | 15              | 5                               | —   | 1         | 5         | 5         | 4                           | 5  | 6   | 3   | 1   |  |
| <b>Powiat warszawski zachodni</b>                                       | <b>116</b>      | <b>49</b>                       | <b>7</b>  | <b>20</b> | <b>26</b> | <b>36</b> | <b>27</b>                   | <b>58</b>  | <b>43</b>   | <b>14</b>                                 | <b>1</b>  |  |
| Gminy miejsko-wiejskie:<br><i>Urban-rural gminas:</i>                   |                 |                                 |   |           |           |           |                             |  |   |   |   |  |
| Błonie .....  | 21              | 8                               | 2   | 4         | 2         | 7         | 6                           | 12   | 7   | 2   | —   |  |
| Łomianki .....  | 21              | 7                               | 2   | 3         | 8         | 3         | 5                           | 15   | 5   | 1   | —   |  |
| Ożarów Mazowiecki .....   | 14              | 9                               | —   | 1         | 4         | 6         | 3                           | 4  | 8   | 2   | —   |  |
| Gminy wiejskie: <i>Rural gminas:</i>                                    |                 |                                 |   |           |           |           |                             |  |   |   |   |  |
| Izabelin .....  | 15              | 4                               | 1   | 2         | 3         | 4         | 5                           | 8  | 6   | 1   | —   |  |
| Kampinos .....  | 15              | 7                               | 1   | 2         | 3         | 6         | 3                           | 6  | 5   | 3   | 1   |  |
| Leszno .....  | 15              | 9                               | 1   | 3         | 3         | 6         | 2                           | 8  | 6   | 1   | —   |  |
| Stare Babice .....  | 15              | 5                               | —   | 5         | 3         | 4         | 3                           | 5  | 6   | 4   | —   |  |
| <b>Powiat żyrardowski .....</b>   | <b>80</b>       | <b>21</b>                       | <b>2</b>  | <b>11</b> | <b>16</b> | <b>30</b> | <b>21</b>                   | <b>24</b>  | <b>39</b>   | <b>15</b>                                 | <b>2</b>  |  |
| Gmina miejska: <i>Urban gmina:</i>                                      |                 |                                 |   |           |           |           |                             |  |   |   |   |  |
| Żyrardów .....  | 21              | 4                               | 2   | 2         | 6         | 4         | 7                           | 14   | 6   | 1   | —   |  |
| Gmina miejsko-wiejska:<br><i>Urban-rural gmina:</i>                     |                 |                                 |   |           |           |           |                             |  |   |   |   |  |
| Mszczonów .....   | 15              | 2                               | —   | 2         | 2         | 7         | 4                           | —  | 13  | 2   | —   |  |
| Gminy wiejskie: <i>Rural gminas:</i>                                    |                 |                                 |   |           |           |           |                             |  |   |   |   |  |
| Puszcza Mariańska .....   | 15              | 6                               | —   | 1         | 3         | 6         | 5                           | 3  | 6   | 4   | 2   |  |
| Radziejowice .....  | 14              | 6                               | —   | 3         | 2         | 6         | 3                           | 4  | 7   | 3   | —   |  |
| Wiskitki .....  | 15              | 3                               | —   | 3         | 3         | 7         | 2                           | 3  | 7   | 5   | —   |  |

<sup>a</sup> Bez radnych rad miast w miastach na prawach powiatu.

<sup>a</sup> Excluding councillors of city councils in cities with powiat status.

TABL. 3 (13). RADNI RAD POWIATÓW I RAD MIAST W MIASTACH NA PRAWACH POWIATU WEDŁUG PŁCI, WIEKU I POZIOMU WYKSZTAŁCENIA W 2012 R.  
Stan w dniu 31 XII  
COUNCILLORS OF POWIAT COUNCILS AND CITY COUNCILS IN CITIES WITH POWIAT STATUS BY SEX, AGE AND EDUCATIONAL LEVEL IN 2012  
As of 31 XII

| WYSZCZEGÓLNIENIE<br>SPECIFICATION                        | Ogółem<br>Total | W tym kobiety<br>Of which women | Z liczby ogółem — w wieku<br>Of total number — at age |            |            |            |                             | Z liczby ogółem — z wykształceniem<br>Of total number — with education |   |   |
|--|-----------------|---------------------------------|---|------------|------------|------------|-----------------------------|--|---|---|
|  |                 |                                 | 18—29 lat   | 30—39      | 40—49      | 50—59      | 60 lat i więcej<br>and more | wyższym<br>tertiary  | policealnym i średnim<br>post-secondary and secondary | zasadniczym zawodowym<br>basic vocational |
| <b>OGÓŁEM<sup>a</sup></b><br><i>TOTAL<sup>a</sup></i>    | <b>900</b>      | <b>191</b>                      | <b>18</b>   | <b>123</b> | <b>178</b> | <b>383</b> | <b>198</b>                  | <b>700</b>   | <b>177</b>  | <b>23</b>                                 |
| <b>Podregion (Subregion)<br/>ciechanowsko-płocki</b>     | <b>160</b>      | <b>27</b>                       | <b>1</b>  | <b>28</b>  | <b>20</b>  | <b>73</b>  | <b>38</b>                   | <b>127</b>   | <b>31</b>   | <b>2</b>                                  |
| Powiaty: Powiats:  |                 |                                 |   |            |            |            |                             |  |   |   |
| ciechanowski   | 21              | 2                               | —   | 4          | —          | 12         | 5                           | 18   | 2   | 1   |
| gostyniński  | 17              | 5                               | —   | —          | —          | 11         | 6                           | 16   | 1   | —   |
| mławski  | 19              | 2                               | —   | 3          | 3          | 9          | 4                           | 15   | 4   | —   |
| płocki   | 23              | 1                               | —   | 2          | 4          | 11         | 6                           | 14   | 8   | 1   |
| płoński  | 21              | 7                               | 1   | 3          | 3          | 5          | 9                           | 16   | 5   | —   |
| sierpecki  | 17              | 2                               | —   | 5          | 1          | 9          | 2                           | 13   | 4   | —   |
| żuromiński   | 17              | 1                               | —   | 5          | 2          | 8          | 2                           | 14   | 3   | —   |
| Miasto na prawach powiatu:<br>City with powiat status:   |                 |                                 |   |            |            |            |                             |  |   |   |
| Płock  | 25              | 7                               | —   | 6          | 7          | 8          | 4                           | 21   | 4   | —   |
| <b>Podregion (Subregion)<br/>ostrołęcko-siedlecki</b>    | <b>228</b>      | <b>45</b>                       | <b>4</b>  | <b>15</b>  | <b>55</b>  | <b>109</b> | <b>45</b>                   | <b>172</b>   | <b>44</b>   | <b>12</b>                                 |
| Powiaty: Powiats:  |                 |                                 |   |            |            |            |                             |  |   |   |
| łosicki  | 15              | 2                               | —   | 2          | 2          | 7          | 4                           | 12   | 3   | —   |
| makowski   | 17              | 4                               | —   | 1          | 3          | 8          | 5                           | 11   | 3   | 3   |
| ostrołęcki   | 21              | 4                               | —   | 1          | 6          | 11         | 3                           | 17   | 4   | —   |
| ostrowski  | 19              | 5                               | —   | 1          | 5          | 12         | 1                           | 13   | 6   | —   |
| przasnyski   | 17              | 2                               | —   | 1          | 4          | 10         | 2                           | 10   | 4   | 3   |
| pultuski   | 17              | 4                               | —   | 1          | 2          | 9          | 5                           | 15   | 2   | —   |
| siedlecki  | 21              | 3                               | 4   | —          | 5          | 6          | 6                           | 18   | 2   | 1   |
| sokolowski   | 17              | 1                               | —   | —          | 1          | 11         | 5                           | 9  | 6   | 2   |
| węgrowski  | 19              | 8                               | —   | —          | 7          | 7          | 5                           | 14   | 4   | 1   |
| wyszkowski   | 19              | 5                               | —   | 2          | 4          | 11         | 2                           | 12   | 5   | 2   |
| Miasta na prawach powiatu:<br>Cities with powiat status: |                 |                                 |   |            |            |            |                             |  |   |   |
| Ostrołęka  | 23              | 4                               | —   | 3          | 8          | 9          | 3                           | 21   | 2   | —   |
| Siedlce  | 23              | 3                               | —   | 3          | 8          | 8          | 4                           | 20   | 3   | —   |

<sup>a</sup> Bez 408 radnych rad dzielnic m.st. Warszawy.

<sup>a</sup> Excluding 408 councillors of the Capital City Warszawa district councils.

TABL. 3 (13). **RADNI RAD POWIATÓW I RAD MIAST W MIASTACH NA PRAWACH POWIATU WEDŁUG PŁCI, WIEKU I POZIOMU WYKSZTAŁCENIA W 2012 R. (dok.)**  
 Stan w dniu 31 XII  
 COUNCILLORS OF POWIAT COUNCILS AND CITY COUNCILS IN CITIES WITH POWIAT STATUS BY SEX, AGE AND EDUCATIONAL LEVEL IN 2012 (cont.)  
 As of 31 XII

| WYSZCZEGÓLNIENIE<br>SPECIFICATION                            | Ogółem<br>Total | W tym kobiety<br>Of which women | Z liczby ogółem — w wieku<br>Of total number — at age |           |           |           |                             | Z liczby ogółem — z wykształceniem<br>Of total number — with education |   |   |
|--|-----------------|---------------------------------|---|-----------|-----------|-----------|-----------------------------|--|---|---|
|  |                 |                                 | 18—29 lat   | 30—39     | 40—49     | 50—59     | 60 lat i więcej<br>and more | wyższym<br>tertiary  | połicealnym i średnim<br>post-secondary and secondary | zasadniczym zawodowym<br>basic vocational |
| <b>Podregion (Subregion) radomski.....</b>                   | <b>153</b>      | <b>22</b>                       | <b>5</b>  | <b>16</b> | <b>29</b> | <b>78</b> | <b>25</b>                   | <b>116</b>   | <b>34</b>   | <b>3</b>                                  |
| Powiaty: Powiats:  |                 |                                 |   |           |           |           |                             |  |   |   |
| bialobrzescki.....   | 15              | —                               | 1   | 1         | 5         | 7         | 1                           | 10   | 5   | —   |
| kozienicki.....  | 19              | 3                               | —   | 3         | 4         | 7         | 5                           | 16   | 3   | —   |
| lipski.....  | 15              | 6                               | —   | 2         | 4         | 6         | 3                           | 12   | 2   | 1   |
| przysuski.....   | 17              | 1                               | —   | —         | 4         | 12        | 1                           | 12   | 5   | —   |
| radomski.....  | 27              | 3                               | —   | 2         | 4         | 14        | 7                           | 20   | 7   | —   |
| szydlowiecki.....  | 17              | 4                               | —   | 3         | 3         | 7         | 4                           | 11   | 6   | —   |
| zwoleński.....   | 15              | 3                               | 1   | 1         | 2         | 11        | —                           | 11   | 3   | 1   |
| Miasto na prawach powiatu:<br>City with powiat status:       |                 |                                 |   |           |           |           |                             |  |   |   |
| Radom.....   | 28              | 2                               | 3   | 4         | 3         | 14        | 4                           | 24   | 3   | 1   |
| <b>Podregion (Subregion) m.st. Warszawa<sup>a</sup>.....</b> | <b>60</b>       | <b>27</b>                       | <b>3</b>  | <b>19</b> | <b>17</b> | <b>10</b> | <b>11</b>                   | <b>52</b>  | <b>6</b>  | <b>2</b>                                  |
| Miasto na prawach powiatu:<br>City with powiat status:       |                 |                                 |   |           |           |           |                             |  |   |   |
| m.st. Warszawa <sup>a</sup> .....                            | 60              | 27                              | 3   | 19        | 17        | 10        | 11                          | 52   | 6   | 2   |
| <b>Podregion (Subregion) warszawski wschodni.....</b>        | <b>142</b>      | <b>28</b>                       | <b>4</b>  | <b>22</b> | <b>31</b> | <b>52</b> | <b>33</b>                   | <b>111</b>   | <b>29</b>   | <b>2</b>                                  |
| Powiaty: Powiats:  |                 |                                 |   |           |           |           |                             |  |   |   |
| garwoliński.....   | 23              | 2                               | —   | 1         | 5         | 11        | 6                           | 17   | 5   | 1   |
| legionowski.....   | 21              | 6                               | 1   | 3         | 6         | 6         | 5                           | 17   | 4   | —   |
| miński.....  | 27              | 2                               | 1   | 3         | 6         | 8         | 9                           | 17   | 9   | 1   |
| nowodworski.....   | 19              | 4                               | 1   | 4         | 6         | 6         | 2                           | 17   | 2   | —   |
| otwocki.....   | 23              | 7                               | 1   | 4         | 2         | 9         | 7                           | 19   | 4   | —   |
| wołomiński.....  | 29              | 7                               | —   | 7         | 6         | 12        | 4                           | 24   | 5   | —   |
| <b>Podregion (Subregion) warszawski zachodni.....</b>        | <b>157</b>      | <b>42</b>                       | <b>1</b>  | <b>23</b> | <b>26</b> | <b>61</b> | <b>46</b>                   | <b>122</b>   | <b>33</b>   | <b>2</b>                                  |
| Powiaty: Powiats:  |                 |                                 |   |           |           |           |                             |  |   |   |
| grodziski.....   | 21              | 5                               | —   | 2         | 3         | 14        | 2                           | 17   | 4   | —   |
| grójecki.....  | 21              | 2                               | —   | 4         | 3         | 10        | 4                           | 16   | 5   | —   |
| piaseczyński.....  | 27              | 8                               | —   | 7         | 6         | 7         | 7                           | 20   | 7   | —   |
| pruszkowski.....   | 27              | 13                              | —   | 2         | 5         | 7         | 13                          | 24   | 3   | —   |
| sochaczewski.....  | 21              | 5                               | —   | 3         | 3         | 10        | 5                           | 16   | 3   | 2   |
| warszawski zachodni.....                                     | 21              | 5                               | 1   | 4         | 3         | 6         | 7                           | 16   | 5   | —   |
| żyrardowski.....   | 19              | 4                               | —   | 1         | 3         | 7         | 8                           | 13   | 6   | —   |

<sup>a</sup> Bez 408 radnych rad dzielnic m.st. Warszawy.

<sup>a</sup> Excluding 408 councillors of the Capital City Warszawa district councils.

### Uwagi ogólne

1. W dziale prezentuje się dane z zakresu działania Policji, prokuratury i straży pożarnej.

2. Dane o przestępstwach stwierdzonych podano według klasyfikacji Kodeksu karnego z 1997 r., obowiązującego od 1 IX 1998 r. (ustawa z dnia 6 VI 1997 r., Dz.U. Nr 88, poz. 553 z późn. zm.), Kodeksu karnego skarbowego obowiązującego od 17 X 1999 r. (ustawa z dnia 10 IX 1999 r., tekst jednolity: Dz.U. z 2007 r. Nr 111, poz. 765 z późn. zm.) lub innych ustaw szczególnych.

3. **Przestępstwo stwierdzone** jest to zdarzenie, co do którego w zakończonym postępowaniu przygotowawczym potwierdzono, że jest przestępstwem. Przestępstwo — zgodnie z Kodeksem karnym z 1997 r. — jest to zbrodnia lub występki ścigany z oskarżenia publicznego lub z oskarżenia prywatnego, zgodnie z Kodeksem karnym skarbowym — jest to przestępstwo skarbowe.

Przestępstwo stwierdzone w zakończonym postępowaniu przygotowawczym, w którym ustalono przynajmniej jednego podejrzanego jest to **przestępstwo wykryte**.

Informacje o przestępstwach stwierdzonych i wskaźnikach wykrywalności sprawców przestępstw pochodzą z policyjnych systemów informacyjnych.

4. **Wskaźnik wykrywalności sprawców przestępstw** jest to stosunek liczby przestępstw wykrytych w danym roku (łącznie z wykrytymi po podjęciu z umorzenia) do liczby przestępstw stwierdzonych w danym roku, powiększonej o liczbę przestępstw stwierdzonych w podjętych postępowaniach, a umorzonych w latach poprzednich z powodu niewykrycia sprawców.

5. Dane o przestępstwach stwierdzonych i wskaźniku wykrywalności sprawców przestępstw, ze względu na niedostępność informacji według gmin, zestawiono według zasięgu działania komend policji.

6. Dane o działalności Państwowej Straży Pożarnej podano zgodnie z rozporządzeniem Ministra Spraw Wewnętrznych i Administracji z dnia 18 II 2011 r. w sprawie szczegółowych zasad organizacji krajowego systemu ratowniczo-gaśniczego (Dz.U. Nr 46, poz. 239).

7. **Pożary** są to niekontrolowane procesy palenia, w miejscu do tego nieprzeznaczonym.

**Miejscowe zagrożenia** są to inne niż pożar zdarzenia wynikające z rozwoju cywilizacyjnego i naturalnych praw przyrody, a stwarzające zagrożenie dla życia, środowiska lub mienia.

**Alarmy fałszywe** są to wezwania do zdarzeń, które faktycznie nie miały miejsca lub zaistniały, lecz nie wymagały podjęcia działań ratowniczych.

### General notes

1. The chapter presents data concerning the activity of the Police, prosecutor's office and the fire service.

2. Data concerning ascertained crimes are given according to the classification of the Criminal Code of 1997, valid since 1 IX 1998 (the law dated 6 VI 1997, Journal of Laws No. 88, item 553 with later amendments), the Penal Fiscal Code valid since 17 X 1999 (the law dated 10 IX 1999, unified text: Journal of Laws 2007 No. 111, item 765 with later amendments) or other specific laws.

3. An **ascertained crime** is an event, which after the completion of preparatory proceedings was confirmed as a crime. In connection with the Criminal Code of 1997 crime is a felony or misdemeanour prosecuted upon by public accusation or private accusation, in connection with the Penal Fiscal Code — is a fiscal offence.

An **ascertained crime** in completed preparatory proceeding, in which at least one suspect was found is a **detected crime**.

Information regarding ascertained crimes and rates of detectability of delinquents in ascertained crimes come from police information systems.

4. The **rate of detectability of delinquents** is the relation of the number of detected crimes in a given year (including those detected after resumption following discontinuance) to the total number of crimes ascertained in a given year, plus the number of crimes recorded in commenced proceedings and discontinued in previous years due to undetected delinquents.

5. Data regarding ascertained crimes and rate of detectability of delinquents because of lack of information by gminas are presented by activity of police headquarters.

6. Data concerning activity of the State Fire Service are given according to the decree of the Minister of the Interior and Administration, dated 18 II 2011, on rules of organization of national system of rescue and fire extinguishing (Journal of Laws No. 46, item 239).

7. **Fires** are out-of-control burning process in places not suitable for this.

**Local threats** are events different from fires being a result of civilization development and law of nature, creating threat to live, environment and property.

**False alarms** are calls for incidents which actually have not occurred or have occurred but rescue action was not needed.

TABL. 1 (14). PRZESTĘPSTWA STWIERDZONE PRZEZ POLICJĘ I PROKURATURĘ W ZAKOŃCZONYCH POSTĘPOWANIACH PRZYGOTOWAWCZYCH W 2012 R.  
ASCERTAINED CRIMES BY THE POLICE AND PROSECUTOR'S OFFICE IN COMPLETED PREPARATORY PROCEEDINGS IN 2012

| WYSZCZEGÓLNIENIE<br>SPECIFICATION                           | Ogółem<br>Grand total | W tym przestępstwa Of which crimes       |   |                    | Z liczby ogółem przestępstwa Of grand total crimes         |                                      |   |
|---|-----------------------|--|---|--------------------|--|--------------------------------------|---|
|   |                       | o charakterze<br>kryminalnym<br>criminal | o charakterze<br>gospodarczym<br>economic | drogowe<br>traffic | przeciwko życiu<br>i zdrowiu<br>against life<br>and health | przeciwko mieniu<br>against property |   |
|   |                       |  |   |                    |  | razem<br>total                       | w tym kradzież<br>samochodu<br>of which<br>automobile theft |
| <b>WOJEWÓDZTWO .....<br/>VOIVODSHIP</b>                     | <b>142841</b>         | <b>103381</b>                            | <b>14042</b>                              | <b>20457</b>       | <b>3154</b>  | <b>81127</b>                         | <b>3080</b>   |
| <b>Podregion (Subregion)<br/>ciechanowsko-płocki ....</b>   | <b>13581</b>          | <b>8114</b>                              | <b>2096</b>                               | <b>2785</b>        | <b>338</b>   | <b>7044</b>                          | <b>100</b>  |
| Powiaty: Powiats:   |                       |  |   |                    |  |                                      |   |
| ciechanowski .....  | 2531                  | 1569                                     | 401                                       | 439                | 66   | 1207                                 | 18  |
| gostyniński .....   | 695                   | 388                                      | 36  | 205                | 24   | 291                                  | 6   |
| mławski .....   | 1588                  | 1010                                     | 229                                       | 301                | 42   | 748                                  | 17  |
| płocki <sup>a</sup> .....                                   | 4826                  | 3281                                     | 568                                       | 824                | 142  | 2629                                 | 35  |
| płoński .....   | 1725                  | 1078                                     | 205                                       | 397                | 31   | 1082                                 | 14  |
| sierpecki .....   | 1665                  | 466                                      | 625                                       | 439                | 20   | 865                                  | 9   |
| żuromiński .....  | 551                   | 322                                      | 32  | 180                | 13   | 222                                  | 1   |
| <b>Podregion (Subregion)<br/>ostrolęcko-siedlecki .....</b> | <b>19073</b>          | <b>11452</b>                             | <b>2495</b>                               | <b>4251</b>        | <b>490</b>   | <b>8642</b>                          | <b>178</b>  |
| Powiaty: Powiats:   |                       |  |   |                    |  |                                      |   |
| łosicki .....   | 603                   | 430                                      | 17  | 128                | 25   | 294                                  | 6   |
| makowski .....  | 1087                  | 417                                      | 347                                       | 281                | 35   | 524                                  | 5   |
| ostrolęcki <sup>b</sup> .....                               | 3815                  | 1986                                     | 1058                                      | 696                | 64   | 1309                                 | 16  |
| ostrowski .....   | 2077                  | 1423                                     | 118                                       | 468                | 80   | 1084                                 | 32  |
| przasnyski .....  | 1377                  | 738                                      | 159                                       | 379                | 21   | 484                                  | 9   |
| pultuski .....  | 1418                  | 855                                      | 69  | 388                | 39   | 641                                  | 17  |
| siedlecki <sup>c</sup> .....                                | 3313                  | 2171                                     | 356                                       | 628                | 101  | 1803                                 | 26  |
| sokołowski .....  | 1333                  | 822                                      | 129                                       | 293                | 28   | 474                                  | 7   |
| węgrowski .....   | 1776                  | 1091                                     | 78  | 473                | 57   | 777                                  | 14  |
| wyszkowski .....  | 2274                  | 1519                                     | 164                                       | 517                | 40   | 1252                                 | 46  |

*a—c* Łącznie z miastem na prawach powiatu: *a* — Płock, *b* — Ostrolęka, *c* — Siedlce.  
*a—c* Including city with powiat status: *a* — Płock, *b* — Ostrolęka, *c* — Siedlce.

TABL. 1 (14). PRZESTĘPSTWA STWIERDZONE PRZEZ POLICJĘ I PROKURATURĘ W ZAKOŃCZONYCH POSTĘPOWANIACH PRZYGOTOWAWCZYCH W 2012 R. (dok.)  
 ASCERTAINED CRIMES BY THE POLICE AND PROSECUTOR'S OFFICE IN COMPLETED PREPARATORY PROCEEDINGS IN 2012 (cont.)

| WYSZCZEGÓLNIENIE<br>SPECIFICATION                        | Ogółem<br>Grand total | W tym przestępstwa Of which crimes       |   |                    | Z liczby ogółem przestępstwa Of grand total crimes         |                                      |   |
|--|-----------------------|--|---|--------------------|--|--------------------------------------|---|
|  |                       | o charakterze<br>kryminalnym<br>criminal | o charakterze<br>gospodarczym<br>economic | drogowe<br>traffic | przeciwko życiu<br>i zdrowiu<br>against life<br>and health | przeciwko mieniu<br>against property |   |
|  |                       |  |   |                    |  | razem<br>total                       | w tym kradzież<br>samochodu<br>of which<br>automobile theft |
| <b>Podregion (Subregion)<br/>radomski .....</b>          | <b>14256</b>          | <b>9071</b>                              | <b>1040</b>                               | <b>3233</b>        | <b>398</b>   | <b>6202</b>                          | <b>146</b>  |
| Powiaty: Powiats:  |                       |  |   |                    |  |                                      |   |
| białobrzeski .....                                       | 748                   | 518                                      | 54  | 150                | 35   | 344                                  | 7   |
| kozienicki .....   | 1707                  | 1017                                     | 28  | 522                | 41   | 638                                  | 3   |
| lipski .....   | 734                   | 315                                      | 52  | 286                | 15   | 226                                  | 2   |
| przysuski .....  | 741                   | 476                                      | 90  | 151                | 33   | 323                                  | 5   |
| radomski <sup>d</sup> .....                              | 8798                  | 5924                                     | 672                                       | 1659               | 223  | 4122                                 | 121   |
| sztydlowiecki .....                                      | 824                   | 394                                      | 74  | 294                | 33   | 276                                  | 5   |
| zwoleński .....  | 704                   | 427                                      | 70  | 171                | 18   | 273                                  | 3   |
| <b>Podregion (Subregion)<br/>m.st. Warszawa .....</b>    | <b>57087</b>          | <b>47625</b>                             | <b>5040</b>                               | <b>3233</b>        | <b>987</b>   | <b>38390</b>                         | <b>2043</b>   |
| Miasto na prawach powiatu:<br>City with powiat status:   |                       |  |   |                    |  |                                      |   |
| m.st. Warszawa .....                                     | 57087                 | 47625                                    | 5040                                      | 3233               | 987  | 38390                                | 2043  |
| <b>Podregion (Subregion)<br/>warszawski wschodni...</b>  | <b>19268</b>          | <b>12991</b>                             | <b>1641</b>                               | <b>3787</b>        | <b>516</b>   | <b>9505</b>                          | <b>344</b>  |
| Powiaty: Powiats:  |                       |  |   |                    |  |                                      |   |
| garwoliński .....  | 2193                  | 1168                                     | 195                                       | 644                | 67   | 782                                  | 7   |
| legionowski .....  | 2938                  | 1969                                     | 239                                       | 607                | 68   | 1394                                 | 50  |
| miński .....   | 2945                  | 2009                                     | 201                                       | 620                | 102  | 1480                                 | 47  |
| nowodworski .....  | 2468                  | 1597                                     | 226                                       | 556                | 65   | 1088                                 | 12  |
| otwocki .....  | 2814                  | 1874                                     | 368                                       | 456                | 71   | 1350                                 | 35  |
| wołomiński .....   | 5910                  | 4374                                     | 412                                       | 904                | 143  | 3411                                 | 193   |
| <b>Podregion (Subregion)<br/>warszawski zachodni....</b> | <b>19576</b>          | <b>14128</b>                             | <b>1730</b>                               | <b>3168</b>        | <b>425</b>   | <b>11344</b>                         | <b>269</b>  |
| Powiaty: Powiats:  |                       |  |   |                    |  |                                      |   |
| grodziski .....  | 2055                  | 1534                                     | 151                                       | 308                | 52   | 1142                                 | 24  |
| grójcecki .....  | 2800                  | 2033                                     | 157                                       | 511                | 87   | 1544                                 | 26  |
| piaseczyński .....                                       | 3840                  | 2819                                     | 309                                       | 636                | 62   | 2264                                 | 76  |
| pruszkowski .....  | 3632                  | 2716                                     | 349                                       | 441                | 61   | 2113                                 | 72  |
| sochaczewski .....                                       | 2478                  | 1504                                     | 481                                       | 416                | 55   | 1374                                 | 18  |
| warszawski zachodni .....                                | 2621                  | 1855                                     | 147                                       | 547                | 41   | 1502                                 | 34  |
| żyrardowski .....  | 2150                  | 1667                                     | 136                                       | 309                | 67   | 1405                                 | 19  |

<sup>d</sup> Łącznie z miastem na prawach powiatu — Radom.

Ź r ó d ł o: dane Komendy Głównej Policji.

<sup>d</sup> Including city with powiat status — Radom.

S o u r c e: data of the National Police Headquarters.

TABL. 2 (15). WSKAŹNIKI WYKRYWALNOŚCI SPRAWCÓW PRZESTĘPSTW STWIERDZONYCH PRZEZ POLICJĘ I PROKURATURĘ W 2012 R.  
RATES OF DETECTABILITY OF DELINQUENTS IN ASCERTAINED CRIMES BY THE POLICE AND PROSECUTOR'S OFFICE IN 2012

| WYSZCZEGÓLNIENIE<br>SPECIFICATION                           | Ogółem<br>Total | W tym przestępstw<br>Of which crimes               |   |                           | WYSZCZEGÓLNIENIE<br>SPECIFICATION                        | Ogółem<br>Total | W tym przestępstw<br>Of which crimes               |   |                           |
|---|-----------------|--|---|---------------------------|--|-----------------|--|---|---------------------------|
|   |                 | o charak-<br>terze<br>kryminal-<br>nym<br>criminal | o charak-<br>terze<br>gospo-<br>darczym<br>economic | drogo-<br>wych<br>traffic |  |                 | o charak-<br>terze<br>kryminal-<br>nym<br>criminal | o charak-<br>terze<br>gospo-<br>darczym<br>economic | drogo-<br>wych<br>traffic |
|   |                 | w %  | in %  |                           |  |                 | w %  | in %  |                           |
| <b>WOJEWÓDZTWO .....<br/>VOIVODSHIP</b>                     | <b>60,4</b>     | <b>47,9</b>  | <b>88,5</b>   | <b>99,4</b>               | <b>Podregion (Subregion)<br/>radomski (dok.) (cont.)</b> |                 |  |   |                           |
| <b>Podregion (Subregion)<br/>ciechanowsko-płocki ....</b>   | <b>73,5</b>     | <b>59,1</b>  | <b>92,3</b>   | <b>99,4</b>               | Powiaty (dok.): Powiats (cont.):                         |                 |  |   |                           |
| Powiaty: Powiats:   |                 |  |   |                           | lipski .....   | 89,4            | 77,1   | 94,2  | 99,7                      |
| ciechanowski .....  | 72,3            | 59,7   | 84,4  | 99,8                      | przysuski .....  | 71,6            | 58,7   | 92,2  | 98,0                      |
| gostyniński .....   | 76,2            | 61,4   | 80,6  | 100,0                     | radomski <sup>d</sup> .....                              | 69,4            | 58,0   | 83,8  | 99,2                      |
| mławski .....   | 74,2            | 62,3   | 90,4  | 99,3                      | szydlowiecki .....                                       | 82,3            | 65,6   | 94,6  | 100,0                     |
| płocki <sup>d</sup> .....                                   | 68,0            | 56,5   | 91,4  | 99,2                      | zwoleniński .....  | 76,7            | 65,7   | 77,1  | 100,0                     |
| płoński .....   | 67,2            | 49,8   | 93,7  | 98,5                      | <b>Podregion (Subregion)<br/>m.st. Warszawa .....</b>    | <b>46,4</b>     | <b>38,4</b>  | <b>84,0</b>   | <b>99,0</b>               |
| sierpecki .....   | 94,2            | 80,8   | 99,4  | 99,8                      | Miasto na prawach powiatu:<br>City with powiat status:   |                 |  |   |                           |
| żuromiński .....  | 82,3            | 70,8   | 90,6  | 100,0                     | m.st. Warszawa .....                                     | 46,4            | 38,4   | 84,0  | 99,0                      |
| <b>Podregion (Subregion)<br/>ostrolęcko-siedlecki .....</b> | <b>75,7</b>     | <b>62,5</b>  | <b>92,2</b>   | <b>99,6</b>               | <b>Podregion (Subregion)<br/>warszawski wschodni ...</b> | <b>66,2</b>     | <b>52,6</b>  | <b>92,3</b>   | <b>99,5</b>               |
| Powiaty: Powiats:   |                 |  |   |                           | Powiaty: Powiats:  |                 |  |   |                           |
| łosicki .....   | 72,6            | 62,8   | 76,5  | 100,0                     | garwoliński .....  | 82,7            | 69,6   | 93,8  | 99,8                      |
| makowski .....  | 82,4            | 56,8   | 97,4  | 99,6                      | legionowski .....  | 67,4            | 54,5   | 86,2  | 100,0                     |
| ostrolęcki <sup>b</sup> .....                               | 83,3            | 71,0   | 96,0  | 99,7                      | miński .....   | 67,0            | 53,2   | 94,5  | 99,2                      |
| ostrowski .....   | 69,5            | 58,9   | 84,7  | 99,6                      | nowodworski .....  | 70,5            | 57,5   | 90,8  | 99,5                      |
| przasnyski .....  | 85,2            | 74,6   | 93,7  | 99,5                      | otwocki .....  | 64,6            | 50,5   | 94,8  | 99,6                      |
| pułtuski .....  | 78,2            | 66,1   | 81,2  | 100,0                     | wołomiński .....   | 58,1            | 46,3   | 92,5  | 99,1                      |
| siedlecki <sup>c</sup> .....                                | 67,2            | 54,1   | 86,2  | 98,7                      | <b>Podregion (Subregion)<br/>warszawski zachodni ...</b> | <b>61,6</b>     | <b>48,8</b>  | <b>90,1</b>   | <b>99,3</b>               |
| sokołowski .....  | 85,4            | 77,6   | 93,8  | 100,0                     | Powiaty: Powiats:  |                 |  |   |                           |
| węgrowski .....   | 76,4            | 62,8   | 98,7  | 99,6                      | grodziski .....  | 58,5            | 46,3   | 92,7  | 99,7                      |
| wyszkowski .....  | 65,7            | 52,3   | 75,6  | 99,8                      | grójecki .....   | 62,0            | 49,7   | 80,3  | 99,2                      |
| <b>Podregion (Subregion)<br/>radomski .....</b>             | <b>72,9</b>     | <b>60,6</b>  | <b>84,8</b>   | <b>99,4</b>               | piaseczyński .....                                       | 59,2            | 46,2   | 94,2  | 98,7                      |
| Powiaty: Powiats:   |                 |  |   |                           | pruszkowski .....  | 62,4            | 51,4   | 91,6  | 99,8                      |
| białobrzegi .....   | 71,5            | 61,7   | 79,6  | 98,7                      | sochaczewski .....                                       | 75,4            | 62,8   | 93,0  | 99,8                      |
| kozienicki .....  | 79,1            | 66,4   | 71,4  | 100,0                     | warszawski zachodni .....                                | 53,6            | 36,3   | 81,6  | 99,8                      |
|   |                 |  |   |                           | żyrardowski .....  | 60,2            | 50,6   | 84,6  | 98,4                      |

a—d Łącznie z miastem na prawach powiatu: a — Płock, b — Ostrolęka, c — Siedlce, d — Radom.  
Ź r ó d ł o: dane Komendy Głównej Policji.

a—d Including city with powiat status: a — Płock, b — Ostrolęka, c — Siedlce, d — Radom.

S o u r c e: data of the National Police Headquarters.

TABL. 3 (16). ZAREJESTROWANA DZIAŁALNOŚĆ PAŃSTWOWEJ STRAŻY POŻARNEJ<sup>a</sup> W 2012 R.  
 REGISTERED ACTIVITY OF THE STATE FIRE SERVICE<sup>a</sup> IN 2012

| WYSZCZEGÓLNIENIE<br>SPECIFICATION                          | Pożary<br>Fires |                   |                   | Miejscowe zagrożenia <sup>b</sup><br>Local threats <sup>b</sup> |                   |                  | Wyjazdy<br>do<br>fałszywych<br>alarmów<br>False<br>alarms | Ratownicy biorący<br>udział w akcjach<br>ratowniczych<br>Rescue personnel<br>participating in rescue<br>operations |  | Wypadki z ludźmi<br>Casualties     |  |
|--|-----------------|-------------------|-------------------|---|-------------------|------------------|---|--|--|------------------------------------|--|
|  | ogółem<br>total | w tym<br>of which |                   | ogółem<br>total   | w tym<br>of which |                  |   | pożary<br>fires  | miejscowe<br>zagroże-<br>nia <sup>b</sup><br>local<br>threats <sup>b</sup> | ofiary<br>śmiertelne<br>fatalities | ranni i<br>poparzeni<br>injured<br>and burn<br>victims |
|  |                 | male<br>small     | średnie<br>middle |   | male<br>small     | lokalne<br>local |   |  |  |                                    |  |
| <b>WOJEWÓDZTWO .....<br/>VOIVODSHIP</b>                    | <b>26038</b>    | <b>23895</b>      | <b>2105</b>       | <b>27383</b>  | <b>6197</b>       | <b>21110</b>     | <b>3097</b>   | <b>216248</b>  | <b>159065</b>  | <b>503</b>                         | <b>4273</b>  |
| <b>Podregion (Subregion)<br/>ciechanowsko-plocki.....</b>  | <b>2470</b>     | <b>2279</b>       | <b>180</b>        | <b>4362</b>   | <b>1103</b>       | <b>3251</b>      | <b>190</b>  | <b>19618</b>   | <b>22415</b>   | <b>96</b>                          | <b>702</b>   |
| Powiaty: Powiats:  |                 |                   |                   |   |                   |                  |   |  |  |                                    |  |
| ciechanowski.....  | 290             | 271               | 17                | 705   | 145               | 560              | 40  | 2698   | 3488   | 7                                  | 108  |
| gostyniński.....   | 191             | 160               | 29                | 497   | 163               | 332              | 20  | 1723   | 2268   | 11                                 | 52   |
| mlawski.....   | 305             | 286               | 18                | 704   | 238               | 466              | 25  | 2444   | 3830   | 17                                 | 128  |
| plocki.....  | 404             | 372               | 30                | 690   | 126               | 561              | 12  | 3957   | 4278   | 19                                 | 146  |
| pioński.....   | 466             | 428               | 38                | 661   | 152               | 509              | 32  | 3588   | 3399   | 25                                 | 87   |
| sierpecki.....   | 193             | 178               | 15                | 300   | 65                | 234              | 6   | 1268   | 1501   | 10                                 | 72   |
| żuromiński.....  | 163             | 151               | 9                 | 313   | 49                | 263              | 14  | 1445   | 1441   | 2                                  | 28   |
| Miasto na prawach powiatu:<br>City with powiat status:     |                 |                   |                   |   |                   |                  |   |  |  |                                    |  |
| Plock.....   | 458             | 433               | 24                | 492   | 165               | 326              | 41  | 2495   | 2210   | 5                                  | 81   |
| <b>Podregion (Subregion)<br/>ostrolęcko-siedlecki.....</b> | <b>3305</b>     | <b>3015</b>       | <b>281</b>        | <b>5431</b>   | <b>1066</b>       | <b>4338</b>      | <b>292</b>  | <b>30926</b>   | <b>31230</b>   | <b>127</b>                         | <b>1015</b>  |
| Powiaty: Powiats:  |                 |                   |                   |   |                   |                  |   |  |  |                                    |  |
| łosicki.....   | 144             | 122               | 22                | 344   | 78                | 264              | 20  | 1521   | 1868   | 12                                 | 39   |
| makowski.....  | 169             | 156               | 13                | 326   | 85                | 241              | 16  | 1875   | 2237   | 10                                 | 91   |
| ostrolęcki.....  | 297             | 267               | 30                | 698   | 45                | 653              | 28  | 3121   | 4351   | 19                                 | 118  |
| ostrowski.....   | 386             | 365               | 20                | 488   | 112               | 373              | 3   | 3439   | 2646   | 16                                 | 97   |
| przasnyski.....  | 131             | 121               | 9                 | 579   | 52                | 519              | 25  | 1544   | 3174   | 6                                  | 85   |
| pultuski.....  | 245             | 226               | 19                | 391   | 115               | 276              | 17  | 1652   | 1732   | 6                                  | 53   |
| siedlecki.....   | 438             | 379               | 58                | 535   | 82                | 450              | 15  | 5390   | 4182   | 13                                 | 196  |
| sokolowski.....  | 167             | 145               | 21                | 559   | 172               | 384              | 10  | 2180   | 3135   | 10                                 | 66   |
| węgrowski.....   | 377             | 326               | 48                | 467   | 103               | 361              | 32  | 3790   | 2651   | 9                                  | 91   |
| wyszkowski.....  | 477             | 451               | 24                | 514   | 126               | 385              | 34  | 3039   | 2221   | 11                                 | 82   |
| Miasta na prawach powiatu:<br>Cities with powiat status:   |                 |                   |                   |   |                   |                  |   |  |  |                                    |  |
| Ostrolęka.....   | 181             | 172               | 9                 | 221   | 28                | 192              | 38  | 1362   | 1279   | 7                                  | 14   |
| Siedlce.....   | 293             | 285               | 8                 | 309   | 68                | 240              | 54  | 2013   | 1754   | 8                                  | 83   |

<sup>a</sup> Łącznie z działalnością innych jednostek ochrony przeciwpożarowej (m.in. ochotniczych i zakładowych straży pożarnych, zakładowych i terenowych służb ratowniczych). <sup>b</sup> Katastrofy naturalne, awarie techniczne, wypadki w komunikacji i inne zagrożenia życia i mienia.

<sup>a</sup> Including activity of other fire protection entities (among others volunteer and company fire services, company and local rescue services). <sup>b</sup> Natural catastrophes, technical failures, transportation accidents and other threats to life and property.

TABL. 3 (16). ZAREJESTROWANA DZIAŁALNOŚĆ PAŃSTWOWEJ STRAŻY POŻARNEJ<sup>a</sup> W 2012 R. (dok.)  
REGISTERED ACTIVITY OF THE STATE FIRE SERVICE<sup>a</sup> IN 2012 (cont.)

| WYSZCZEGÓLNIENIE<br>SPECIFICATION                       | Pożary<br>Fires |                |                   | Miejscowe zagrożenia <sup>b</sup><br>Local threats <sup>b</sup> |                |                  | Wyjazdy do<br>falszywych<br>alarmów<br>False<br>alarms | Ratownicy biorący<br>udział w akcjach<br>ratowniczych<br>Rescue personnel<br>participating in rescue<br>operations |  | Wypadki z ludźmi<br>Casualties     |  |
|---|-----------------|----------------|-------------------|---|----------------|------------------|--|--|--|------------------------------------|--|
|   | ogółem<br>total | w tym of which |                   | ogółem<br>total   | w tym of which |                  |  | pożary<br>fires  | miejscowe<br>zagroże-<br>nia <sup>b</sup><br>local<br>threats <sup>b</sup> | ofiary<br>śmiertelne<br>fatalities | ranni i<br>poparzeni<br>injured<br>and burn<br>victims |
|   |                 | male<br>small  | średnie<br>middle |   | male<br>small  | lokalne<br>local |  |  |  |                                    |  |
| <b>Podregion (Subregion)<br/>radomski.....</b>          | <b>5389</b>     | <b>4657</b>    | <b>728</b>        | <b>3540</b>   | <b>701</b>     | <b>2828</b>      | <b>160</b>   | <b>45360</b>   | <b>20497</b>   | <b>54</b>                          | <b>429</b>   |
| Powiaty: Powiats:                                       |                 |                |                   |   |                |                  |  |  |  |                                    |  |
| białobrzeski.....                                       | 288             | 219            | 69                | 240   | 22             | 217              | 14   | 2856   | 1112   | 5                                  | 38   |
| kozienicki.....   | 546             | 507            | 39                | 385   | 152            | 231              | 26   | 4651   | 2783   | 7                                  | 66   |
| lipski.....   | 258             | 213            | 44                | 770   | 178            | 592              | 14   | 2744   | 4676   | 7                                  | 54   |
| przysuski.....  | 553             | 447            | 106               | 278   | 141            | 137              | 15   | 4517   | 1270   | 5                                  | 42   |
| radomski.....   | 1440            | 1275           | 165               | 630   | 58             | 571              | 22   | 12742  | 3842   | 8                                  | 64   |
| sztydlowiecki.....                                      | 905             | 710            | 192               | 293   | 22             | 267              | 31   | 7608   | 1400   | 7                                  | 39   |
| zwoleński.....  | 200             | 161            | 39                | 206   | 22             | 181              | 5  | 2105   | 1059   | 3                                  | 71   |
| Miasto na prawach powiatu:<br>City with powiat status:  |                 |                |                   |   |                |                  |  |  |  |                                    |  |
| Radom.....  | 1199            | 1125           | 74                | 738   | 106            | 632              | 33   | 8137   | 4355   | 12                                 | 55   |
| <b>Podregion (Subregion)<br/>m.st. Warszawa.....</b>    | <b>4488</b>     | <b>4430</b>    | <b>56</b>         | <b>4991</b>   | <b>933</b>     | <b>4054</b>      | <b>1537</b>  | <b>32455</b>   | <b>32255</b>   | <b>72</b>                          | <b>691</b>   |
| Miasto na prawach powiatu:<br>City with powiat status:  |                 |                |                   |   |                |                  |  |  |  |                                    |  |
| m.st. Warszawa.....                                     | 4488            | 4430           | 56                | 4991  | 933            | 4054             | 1537   | 32455  | 32255  | 72                                 | 691  |
| <b>Podregion (Subregion)<br/>warszawski wschodni...</b> | <b>4893</b>     | <b>4438</b>    | <b>453</b>        | <b>4124</b>   | <b>1196</b>    | <b>2913</b>      | <b>338</b>   | <b>41575</b>   | <b>22363</b>   | <b>68</b>                          | <b>450</b>   |
| Powiaty: Powiats:                                       |                 |                |                   |   |                |                  |  |  |  |                                    |  |
| garwoliński.....  | 563             | 510            | 53                | 879   | 70             | 808              | 46   | 6132   | 4682   | 14                                 | 41   |
| legionowski.....  | 589             | 534            | 54                | 653   | 297            | 356              | 80   | 5106   | 2952   | 7                                  | 51   |
| miński.....   | 600             | 524            | 76                | 588   | 231            | 350              | 39   | 5563   | 3365   | 16                                 | 165  |
| nowodworski.....  | 746             | 691            | 55                | 505   | 189            | 313              | 28   | 5562   | 2754   | 9                                  | 36   |
| otwocki.....  | 1032            | 930            | 102               | 812   | 216            | 593              | 84   | 9112   | 4819   | 6                                  | 56   |
| wolomiński.....   | 1363            | 1249           | 113               | 687   | 193            | 493              | 61   | 10100  | 3791   | 16                                 | 101  |
| <b>Podregion (Subregion)<br/>warszawski zachodni...</b> | <b>5493</b>     | <b>5076</b>    | <b>407</b>        | <b>4935</b>   | <b>1198</b>    | <b>3726</b>      | <b>580</b>   | <b>46314</b>   | <b>30305</b>   | <b>86</b>                          | <b>986</b>   |
| Powiaty: Powiats:                                       |                 |                |                   |   |                |                  |  |  |  |                                    |  |
| grodziski.....  | 594             | 552            | 42                | 739   | 91             | 645              | 89   | 4851   | 4828   | 9                                  | 132  |
| grójecki.....   | 839             | 711            | 127               | 650   | 272            | 373              | 86   | 7189   | 4063   | 17                                 | 140  |
| piaseczyński.....                                       | 1414            | 1332           | 80                | 847   | 255            | 592              | 119  | 12491  | 5028   | 13                                 | 148  |
| pruszkowski.....  | 702             | 666            | 32                | 638   | 134            | 503              | 88   | 6105   | 4292   | 15                                 | 148  |
| sochaczewski.....                                       | 720             | 654            | 66                | 647   | 210            | 435              | 49   | 4665   | 3356   | 18                                 | 129  |
| warszawski zachodni.....                                | 595             | 571            | 22                | 956   | 114            | 842              | 102  | 6120   | 6141   | 7                                  | 127  |
| żyrardowski.....  | 629             | 590            | 38                | 458   | 122            | 336              | 47   | 4893   | 2597   | 7                                  | 162  |

<sup>a</sup> Łącznie z działalnością innych jednostek ochrony przeciwpożarowej (m.in. ochotniczych i zakładowych straży pożarnych, zakładowych i terenowych służb ratowniczych). <sup>b</sup> Katastrofy naturalne, awarie techniczne, wypadki w komunikacji i inne zagrożenia życia i mienia.

Źródło: dane Komendy Wojewódzkiej Państwowej Straży Pożarnej w Warszawie.

<sup>a</sup> Including activity of other fire protection entities (among others volunteer and company fire services, company and local rescue services). <sup>b</sup> Natural catastrophes, technical failures, transportation accidents and other threats to life and property.

Source: data of the Voivodship Headquarters of the State Fire Service in Warszawa.

### Uwagi ogólne

1. Tablice działu opracowano na podstawie:
  - 1) bilansów stanu i struktury **ludności faktycznie zamieszkałej** na terenie gminy. Bilanse ludności sporządza się dla okresów międzyspisywowych w oparciu o wyniki ostatniego spisu powszechnego (z wyjątkiem danych dla lat 1999—2001 oraz 2010 r. — patrz ust. 2) przy uwzględnieniu:
    - a) zmian w danym okresie spowodowanych ruchem naturalnym (urodzenia, zgony) i migracjami ludności (zameldowania i wymeldowania na pobyt stały z innych gmin i z zagranicy), a także przesunięciami adresowymi ludności z tytułu zmian administracyjnych,
    - b) różnicy między liczbą osób zameldowanych na pobyt czasowy ponad 3 miesiące (do 2005 r. — ponad 2 miesiące) na terenie gminy a liczbą osób czasowo nieobecnych, która stanowi jednocześnie różnicę między liczbą osób zameldowanych na pobyt stały w gminie a liczbą osób faktycznie mieszkających na terenie gminy;
  - 2) rejestrów Ministerstwa Spraw Wewnętrznych — o migracjach wewnętrznych i zagranicznych ludności na pobyt stały (od 2006 r. źródłem tych danych jest rejestr PESEL — Powszechny Elektroniczny System Ewidencji Ludności);
  - 3) sprawozdawczości urzędów stanu cywilnego — o zarejestrowanych małżeństwach, urodzeniach i zgonach;
  - 4) sprawozdawczości sądów okręgowych — o prawomocnie orzeczonych separacjach i rozwodach.
2. **Dane o ludności** oraz współczynniki demograficzne, a także przeliczenia na 1 mieszkańca (1000 ludności itp.) opracowano — jeśli nie zaznaczono inaczej — przyjmując jako bazę wyjściową:
  - dla lat 1999—2009 — wyniki Narodowego Spisu Powszechnego Ludności i Mieszkań 2002, z tym że dla lat 1999 (stan w dniu 31 XII) i 2000—2002 według podziału administracyjnego obowiązującego w dniu 31 XII 2002 r.;
  - od 2010 r. — wyniki Narodowego Spisu Powszechnego Ludności i Mieszkań 2011, z tym że dla 2010 r. według podziału administracyjnego obowiązującego w dniu 31 XII 2011 r.
3. W tablicach **o stanie ludności** obok tradycyjnych pięcioletnich grup wieku wprowadzono również następujące grupowania:

**Ekonomiczne grupy wieku:**

  - wiek przedprodukcyjny — mężczyźni i kobiety w wieku 0—17 lat,
  - wiek produkcyjny — mężczyźni w wieku 18—64 lata, kobiety w wieku 18—59 lat:
    - wiek mobilny (18—44 lata mężczyźni i kobiety),
    - wiek niemobilny (45—64 lata mężczyźni i 45—59 lat kobiety),
  - wiek poprodukcyjny — mężczyźni w wieku 65 lat i więcej oraz kobiety w wieku 60 lat i więcej.

Przez ludność w wieku nieprodukcyjnym rozumie się ludność w wieku przedprodukcyjnym oraz ludność w wieku poprodukcyjnym.

### General notes

1. Chapter tables were compiled on the basis of:
  - 1) the balances of the size and structure of the **population actually living** in a gmina. Population balances are compiled for periods between censuses on the basis of the last census (with the exception of data for 1999—2001 and 2010 — see item 2), taking into account:
    - a) changes in a given period connected with vital statistics (births, deaths) and migration of the population (registering and cancelling registration for permanent residence from other gminas and from abroad) as well as address changes of the population due to changes in the administrative division,
    - b) the difference between the number of people registered for temporary stay above 3 months (until 2005 for a period of more than 2 months) in a gmina and the number of people temporarily absent, which simultaneously makes the difference between the number of people registered for permanent residence in a gmina and the number of people actually living in the gmina;
  - 2) the registers of the Ministry of Interior on internal and international migration of population for permanent residence (since 2006 the source of this data is PESEL register — Common Electronic System of Population Register);
  - 3) documentation of Civil Status Offices regarding registered marriages, births and deaths;
  - 4) documentation of regional courts — regarding legally valid decisions in actions for separations and divorces.
2. **Data about population** as well as demographic rates and indicators per capita (per 1000 population etc.) were compiled — unless otherwise stated — on the basis:
  - for 1999—2009 — of the results of the Population and Housing Census 2002, for 1999 (as of 31 XII) and 2000—2002 by the administrative division valid as of 31 XII 2002;
  - since 2010 — of the results of the Population and Housing Census 2011, for 2010 by the administrative division valid as of 31 XII 2011.
3. In tables **on the size of population** apart from traditional 5-years age groups, following groupings were added:

**Economic age groups:**

  - pre-working age — males and females aged 0—17,
  - working age — males, aged 18—64, and females, aged 18—59:
    - mobility age (18—44 males and females),
    - non-mobility age (45—64 males and 45—59 females),
  - post-working age — 65 and more for males and 60 and more for females.

Population of non-working age group is understood as population in pre-working age and population in post-working age.

**Biologiczne grupy wieku:**

- 0—14 lat — dzieci,
- 15—64 lata — dorośli bez osób starszych,
- 65 lat i więcej — osoby starsze.

**Edukacyjne grupy wieku:** 3—6, 7—12, 13—15, 16—18, 19—24 lata.

4. Dane o ruchu naturalnym ludności w podziale terytorialnym opracowano:

- małżeństwa — według miejsca zameldowania na pobyt stały męża przed ślubem (w przypadku, gdy mąż przed ślubem mieszkał za granicą, przyjmuje się miejsce zameldowania żony przed ślubem),
- rozwody — według miejsca zamieszkania osoby wnoszącej powództwo (w przypadku, gdy osoba wnosząca powództwo mieszka za granicą, przyjmuje się miejsce zamieszkania współmałżonka). Nie są uwzględniane przypadki, gdy oboje małżonkowie w momencie wniesienia powództwa zamieszkiwali za granicą,
- urodzenia — według miejsca zameldowania na pobyt stały matki noworodka,
- zgony — według miejsca zameldowania na pobyt stały osoby zmarłej.

Dane o **małżeństwach** uwzględniają związki małżeńskie zawarte w formie przewidzianej prawem w urzędach stanu cywilnego. Na mocy ustawy z dnia 24 VII 1998 r. (Dz.U. Nr 117, poz. 757) w urzędach stanu cywilnego rejestrowane są także małżeństwa podlegające prawu wewnętrznemu Kościoła lub Związku Wyznaniowego zawarte w obecności duchownego. Małżeństwo zawarte w tej formie podlega prawu polskiemu i pociąga za sobą takie same skutki cywilnoprawne, jak małżeństwo zawarte przed kierownikiem urzędu stanu cywilnego.

**Przyrost naturalny ludności** stanowi różnicę między liczbą urodzeń żywych i zgonów w danym okresie.

Prze **niemowlęta** rozumie się dzieci w wieku poniżej 1 roku.

Dane o urodzeniach i zgonach (w tym zgonach niemowląt) prezentowane są według kryteriów definicji urodzenia i zgonu noworodka rekomendowanej przez Światową Organizację Zdrowia.

5. Dane o **migracjach wewnętrznych ludności** opracowano na podstawie informacji ewidencyjnych gmin o zameldowaniu osób na pobyt stały. Informacje te nie uwzględniają zmian adresu w obrębie tej samej gminy (miasta), z wyjątkiem gmin miejsko-wiejskich, dla których został zachowany podział na tereny miejskie i wiejskie.

6. Dane o **migracjach zagranicznych ludności** na pobyt stały opracowano na podstawie informacji ewidencyjnych gmin o zameldowaniu osób przyjeżdżających do Polski na pobyt stały (imigracja) oraz o wymeldowaniach osób wyjeżdżających z Polski za granicę na stałe (emigracja).

7. Napływ ludności obejmuje zameldowania na pobyt stały, odpływ — wymeldowania ze stałego miejsca zamieszkania.

8. Współczynniki dotyczące ruchu naturalnego i migracji ludności w podziale terytorialnym obliczono jako iloraz liczby faktów określonego rodzaju i liczby ludności (według stanu w dniu 30 VI): do 2009 r. — zameldowanej na pobyt stały, od 2010 r. — faktycznie zamieszkałej.

**Biological age groups:**

- 0—14 — children,
- 15—64 — adults excluding elderly people,
- 65 and more — elderly people.

**Educational age groups:** 3—6, 7—12, 13—15, 16—18, 19—24.

4. Data regarding the vital statistics according to territorial division were compiled as follows:

- marriages — according to the husband's place of permanent residence before the marriage (in cases when the husband lived abroad before the marriage, the wife's place of residence before the marriage is used),
- divorces — according to the plaintiff's place of residence (in case when person filling petition residing abroad, place of residence of a spouse has been taken). Data exclude divorces in which both spouses were living abroad at the moment of filling petition for divorce,
- births — according to the mother's place of permanent residence,
- deaths — according to the place of permanent residence of the deceased.

The data on **marriages** refers to marriages contracted according to lawful rules at the civil status offices. On the basis of the Law dated 24 VII 1998 (Journal of Laws, No. 117, item 757) in the local civil status offices in Poland are registered all marriages, including those based on the internal law of the Churches or the Religious Associations. Marriages contracted (on the basis of canon law marriages) subordinate the civil Polish laws and induce due to the same civil and law consequences as marriages contracted in the local civil status offices.

**Natural increase of the population** means the difference between the number of live births and deaths in a given period.

**Infant** is a child under the age of 1.

Data by births and deaths (including infant deaths) is presented according to criteria of the definition of infant births and deaths recommended by the World Health Organization (WHO).

5. Data regarding **internal migration of the population** were compiled on the basis of gmina documentation regarding the registration of people for permanent residence. This information does not include changes of address within the same gmina (town), with the exception of urban-rural gminas for which the division into urban and rural areas has been kept.

6. Data regarding **international migration of the population** for permanent residence were compiled on the basis of gmina documentation regarding the registration of people arriving to Poland for permanent residence (immigration) as well as deregistration of people leaving Poland for permanent residence abroad (emigration).

7. The inflow of the population includes registrations of arrival for permanent residence, outflow — registrations of departure from permanent residence.

8. Rates concerning vital statistics and migration of the population according to territorial division were calculated as the ratio of the number of defined events to the number of population (as of 30 VI): to 2009 — registered for permanent residence, since 2010 — actually residing.

TABL. 1 (17). POWIERZCHNIA I LUDNOŚĆ W 2012 R.

Stan w dniu 31 XII  
AREA AND POPULATION IN 2012  
As of 31 XII

| Lp.<br>No. | WYSZCZEGÓLNIENIE<br>SPECIFICATION                               | Powierzchnia<br>w km <sup>2</sup><br>Area in km <sup>2</sup> | Ludność               |                    |                    |                                  |                |
|------------|---|--|-----------------------|--------------------|--------------------|----------------------------------|----------------|
|            |   |  | ogółem<br>grand total | mężczyźni<br>males | kobiety<br>females | w wieku                          |                |
|            |   |  |                       |                    |                    | przedprodukcyjnym<br>pre-working | razem<br>total |
| 1          | <b>WOJEWÓDZTWO .....</b><br><b>VOIVODSHIP</b>                   | <b>35558</b>   | <b>5301760</b>        | <b>2536666</b>     | <b>2765094</b>     | <b>983722</b>                    | <b>479347</b>  |
| 2          | miasta <i>urban areas</i> .....                                 | 2157   | 3402557               | 1589436            | 1813121            | 585823                           | 285676         |
| 3          | wieś <i>rural areas</i> .....                                   | 33401  | 1899203               | 947230             | 951973             | 397899                           | 193671         |
| 4          | <b>PODREGION (SUBREGION)</b><br><b>CIECHANOWSKO-PŁOCKI.....</b> | <b>7780</b>  | <b>629672</b>         | <b>307887</b>      | <b>321785</b>      | <b>120641</b>                    | <b>58738</b>   |
| 5          | <b>Powiat ciechanowski .....</b>                                | <b>1060</b>  | <b>91243</b>          | <b>44824</b>       | <b>46419</b>       | <b>17289</b>                     | <b>8312</b>    |
|            | Gmina miejska: <i>Urban gmina:</i>                              |  |                       |                    |                    |                                  |                |
| 6          | Ciechanów .....   | 33   | 44974                 | 21457              | 23517              | 7739                             | 3720           |
|            | Gmina miejsko-wiejska:<br><i>Urban-rural gmina:</i>             |  |                       |                    |                    |                                  |                |
| 7          | Gliniojeck.....   | 154  | 8152                  | 4060               | 4092               | 1723                             | 828            |
| 8          | w tym miasto <i>of which city</i> .....                         | 7  | 3142                  | 1517               | 1625               | 625                              | 300            |
|            | Gminy wiejskie: <i>Rural gminas:</i>                            |  |                       |                    |                    |                                  |                |
| 9          | Ciechanów .....   | 141  | 6799                  | 3452               | 3347               | 1433                             | 695            |
| 10         | Golymin-Ośrodek .....   | 111  | 3966                  | 1971               | 1995               | 842                              | 430            |
| 11         | Grudusk .....   | 97   | 3858                  | 1923               | 1935               | 781                              | 383            |
| 12         | Ojrzeń .....  | 120  | 4409                  | 2264               | 2145               | 904                              | 422            |
| 13         | Opinogóra Górna .....   | 139  | 5995                  | 3072               | 2923               | 1219                             | 557            |
| 14         | Regimin .....   | 111  | 5114                  | 2585               | 2529               | 1063                             | 526            |
| 15         | Sońsk .....   | 154  | 7976                  | 4040               | 3936               | 1585                             | 751            |
| 16         | <b>Powiat gostyński .....</b>                                   | <b>615</b>   | <b>46627</b>          | <b>22705</b>       | <b>23922</b>       | <b>8471</b>                      | <b>4083</b>    |
|            | Gmina miejska: <i>Urban gmina:</i>                              |  |                       |                    |                    |                                  |                |
| 17         | Gostynin .....  | 32   | 19205                 | 9116               | 10089              | 3314                             | 1607           |
|            | Gminy wiejskie: <i>Rural gminas:</i>                            |  |                       |                    |                    |                                  |                |
| 18         | Gostynin .....  | 271  | 12185                 | 6110               | 6075               | 2472                             | 1178           |
| 19         | Pacyna .....  | 90   | 3795                  | 1888               | 1907               | 590                              | 281            |
| 20         | Sanniki .....   | 95   | 6350                  | 3060               | 3290               | 1170                             | 573            |
| 21         | Szczawin Kościelny .....  | 127  | 5092                  | 2531               | 2561               | 925                              | 444            |
| 22         | <b>Powiat mławski .....</b>                                     | <b>1182</b>  | <b>74420</b>          | <b>36593</b>       | <b>37827</b>       | <b>14847</b>                     | <b>7297</b>    |
|            | Gmina miejska: <i>Urban gmina:</i>                              |  |                       |                    |                    |                                  |                |
| 23         | Mława .....   | 35   | 30969                 | 14755              | 16214              | 5772                             | 2843           |
|            | Gminy wiejskie: <i>Rural gminas:</i>                            |  |                       |                    |                    |                                  |                |
| 24         | Dzierzgowo .....  | 151  | 3323                  | 1708               | 1615               | 686                              | 332            |
| 25         | Lipowiec Kościelny .....  | 114  | 4953                  | 2432               | 2521               | 1081                             | 568            |
| 26         | Radzanów .....  | 99   | 3537                  | 1792               | 1745               | 782                              | 375            |
| 27         | Strzegowo .....   | 215  | 7844                  | 3951               | 3893               | 1511                             | 710            |
| 28         | Stupsk .....  | 118  | 5046                  | 2507               | 2539               | 1027                             | 533            |
| 29         | Szreńsk .....   | 109  | 4421                  | 2201               | 2220               | 927                              | 479            |
| 30         | Szydłowo .....  | 122  | 4704                  | 2375               | 2329               | 986                              | 488            |
| 31         | Wieżnia Kościelna .....   | 120  | 4222                  | 2140               | 2082               | 926                              | 430            |
| 32         | Wiśniewo .....  | 99   | 5401                  | 2732               | 2669               | 1149                             | 539            |

| Population                  |  |  |                                    |  |   |  |  | Lp.<br>No. |
|-----------------------------|--|--|------------------------------------|--|---|--|--|------------|
| aged                        |  |  |                                    |  | na 1 km <sup>2</sup><br>per 1 km <sup>2</sup> | na 100 mężczyzn<br>przypada kobiet<br>females per 100<br>males | w wieku niepro-<br>dukcyjnym na 100<br>osób w wieku<br>produkcyjnym<br>in non-working age<br>per 100 persons at<br>working age |            |
| produkcyjnym <i>working</i> |  |  | poprodukcyjnym <i>post-working</i> |  |   |  |  |            |
| razem<br><i>total</i>       | w tym kobiety<br><i>of which females</i> | z razem w wieku<br>mobilnym<br><i>of total at<br/>mobility age</i> | razem<br><i>total</i>              | w tym kobiety<br><i>of which females</i> |   |  |  |            |
| <b>3333922</b>              | <b>1603430</b>                           | <b>2114512</b>   | <b>984116</b>                      | <b>682317</b>                            | <b>149</b>                                    | <b>109,0</b>   | <b>59,0</b>  | 1          |
| 2146693                     | 1058724                                  | 1357657  | 670041                             | 468721                                   | 1577  | 114,1  | 58,5   | 2          |
| 1187229                     | 544706                                   | 756855   | 314075                             | 213596                                   | 57  | 100,5  | 60,0   | 3          |
| <b>399510</b>               | <b>186948</b>                            | <b>248706</b>  | <b>109521</b>                      | <b>76099</b>                             | <b>81</b>                                     | <b>104,5</b>   | <b>57,6</b>  | 4          |
| <b>58955</b>                | <b>27539</b>                             | <b>35641</b>   | <b>14999</b>                       | <b>10568</b>                             | <b>86</b>                                     | <b>103,6</b>   | <b>54,8</b>  | 5          |
| 29858                       | 14495                                    | 17385  | 7377                               | 5302                                     | 1372  | 109,6  | 50,6   | 6          |
| 5098                        | 2351                                     | 3193   | 1331                               | 913                                      | 53  | 100,8  | 59,9   | 7          |
| 2127                        | 1037                                     | 1280   | 390                                | 288                                      | 426   | 107,1  | 47,7   | 8          |
| 4351                        | 1951                                     | 2768   | 1015                               | 701                                      | 48  | 97,0   | 56,3   | 9          |
| 2499                        | 1112                                     | 1582   | 625                                | 453                                      | 36  | 101,2  | 58,7   | 10         |
| 2393                        | 1088                                     | 1439   | 684                                | 464                                      | 40  | 100,6  | 61,2   | 11         |
| 2796                        | 1234                                     | 1756   | 709                                | 489                                      | 37  | 94,7   | 57,7   | 12         |
| 3780                        | 1684                                     | 2419   | 996                                | 682                                      | 43  | 95,1   | 58,6   | 13         |
| 3220                        | 1414                                     | 2001   | 831                                | 589                                      | 46  | 97,8   | 58,8   | 14         |
| 4960                        | 2210                                     | 3098   | 1431                               | 975                                      | 52  | 97,4   | 60,8   | 15         |
| <b>29544</b>                | <b>13862</b>                             | <b>18092</b>   | <b>8612</b>                        | <b>5977</b>                              | <b>76</b>                                     | <b>105,4</b>   | <b>57,8</b>  | 16         |
| 12283                       | 5921                                     | 7346   | 3608                               | 2561                                     | 593   | 110,7  | 56,4   | 17         |
| 7692                        | 3530                                     | 4846   | 2021                               | 1367                                     | 45  | 99,4   | 58,4   | 18         |
| 2360                        | 1033                                     | 1409   | 845                                | 593                                      | 42  | 101,0  | 60,8   | 19         |
| 3994                        | 1895                                     | 2457   | 1186                               | 822                                      | 67  | 107,5  | 59,0   | 20         |
| 3215                        | 1483                                     | 2034   | 952                                | 634                                      | 40  | 101,2  | 58,4   | 21         |
| <b>46826</b>                | <b>21691</b>                             | <b>29285</b>   | <b>12747</b>                       | <b>8839</b>                              | <b>63</b>                                     | <b>103,4</b>   | <b>58,9</b>  | 22         |
| 20068                       | 9722                                     | 12382  | 5129                               | 3649                                     | 890   | 109,9  | 54,3   | 23         |
| 1979                        | 836                                      | 1199   | 658                                | 447                                      | 22  | 94,6   | 67,9   | 24         |
| 2997                        | 1329                                     | 1869   | 875                                | 624                                      | 43  | 103,7  | 65,3   | 25         |
| 2095                        | 935                                      | 1344   | 660                                | 435                                      | 36  | 97,4   | 68,8   | 26         |
| 4872                        | 2185                                     | 3024   | 1461                               | 998                                      | 37  | 98,5   | 61,0   | 27         |
| 3149                        | 1423                                     | 2010   | 870                                | 583                                      | 43  | 101,3  | 60,2   | 28         |
| 2741                        | 1228                                     | 1709   | 753                                | 513                                      | 40  | 100,9  | 61,3   | 29         |
| 2927                        | 1313                                     | 1867   | 791                                | 528                                      | 38  | 98,1   | 60,7   | 30         |
| 2635                        | 1199                                     | 1698   | 661                                | 453                                      | 35  | 97,3   | 60,2   | 31         |
| 3363                        | 1521                                     | 2183   | 889                                | 609                                      | 54  | 97,7   | 60,6   | 32         |

TABL. 1 (17). POWIERZCHNIA I LUDNOŚĆ W 2012 R. (cd.)

Stan w dniu 31 XII  
AREA AND POPULATION IN 2012 (cont.)  
As of 31 XII

| Lp.<br>No. | WYSZCZEGÓLNIENIE<br>SPECIFICATION                                      | Powierzchnia<br>w km <sup>2</sup><br>Area in km <sup>2</sup> | Ludność               |                    |                    |                                  |                |
|------------|--|--|-----------------------|--------------------|--------------------|----------------------------------|----------------|
|            |  |  | ogółem<br>grand total | mężczyźni<br>males | kobiety<br>females | w wieku                          |                |
|            |  |  |                       |                    |                    | przedprodukcyjnym<br>pre-working | razem<br>total |
|            | <b>PODREGION (SUBREGION)<br/>CIECHANOWSKO-PŁOCKI<br/>(cd.) (cont.)</b> |  |                       |                    |                    |                                  |                |
| 1          | <b>Powiat płocki</b> .....   | <b>1796</b>  | <b>110890</b>         | <b>55136</b>       | <b>55754</b>       | <b>22483</b>                     | <b>10903</b>   |
|            | Gminy miejsko-wiejskie:<br>Urban-rural gminas:                         |  |                       |                    |                    |                                  |                |
| 2          | Drobin.....  | 144  | 8316                  | 4166               | 4150               | 1796                             | 875            |
| 3          | w tym miasto of which city .....                                       | 10   | 2999                  | 1468               | 1531               | 628                              | 299            |
| 4          | Gąbin.....   | 146  | 11101                 | 5420               | 5681               | 2014                             | 952            |
| 5          | w tym miasto of which city .....                                       | 28   | 4174                  | 1997               | 2177               | 731                              | 336            |
| 6          | Wyszogród.....   | 96   | 5853                  | 2908               | 2945               | 1030                             | 496            |
| 7          | w tym miasto of which city .....                                       | 13   | 2740                  | 1353               | 1387               | 474                              | 233            |
|            | Gminy wiejskie: Rural gminas:  |  |                       |                    |                    |                                  |                |
| 8          | Bielsk.....  | 125  | 9133                  | 4567               | 4566               | 1912                             | 916            |
| 9          | Bodzanów.....  | 136  | 8423                  | 4189               | 4234               | 1596                             | 770            |
| 10         | Brudzeń Duży.....  | 159  | 8189                  | 4131               | 4058               | 1765                             | 872            |
| 11         | Bulkowo.....   | 117  | 5838                  | 2882               | 2956               | 1225                             | 594            |
| 12         | Łąck.....  | 94   | 5288                  | 2567               | 2721               | 1020                             | 546            |
| 13         | Mała Wieś.....   | 109  | 6272                  | 3117               | 3155               | 1176                             | 562            |
| 14         | Nowy Duninów.....  | 146  | 3994                  | 1961               | 2033               | 747                              | 370            |
| 15         | Radzanowo.....   | 104  | 8220                  | 4062               | 4158               | 1733                             | 833            |
| 16         | Słubice.....   | 96   | 4591                  | 2310               | 2281               | 917                              | 429            |
| 17         | Słupno.....  | 75   | 6874                  | 3434               | 3440               | 1456                             | 686            |
| 18         | Stara Biała.....   | 111  | 11245                 | 5639               | 5606               | 2492                             | 1220           |
| 19         | Staroźreby.....  | 138  | 7553                  | 3783               | 3770               | 1604                             | 782            |
| 20         | <b>Powiat płoński</b> .....  | <b>1380</b>  | <b>89025</b>          | <b>43873</b>       | <b>45152</b>       | <b>17449</b>                     | <b>8493</b>    |
|            | Gminy miejskie: Urban gminas:  |  |                       |                    |                    |                                  |                |
| 21         | Płońsk.....  | 12   | 22597                 | 10661              | 11936              | 4187                             | 2067           |
| 22         | Raciąż.....  | 8  | 4707                  | 2242               | 2465               | 943                              | 481            |
|            | Gminy wiejskie: Rural gminas:  |  |                       |                    |                    |                                  |                |
| 23         | Baboszewo.....   | 162  | 8175                  | 4083               | 4092               | 1756                             | 844            |
| 24         | Czerwińsk nad Wisłą.....   | 144  | 7896                  | 3962               | 3934               | 1556                             | 720            |
| 25         | Dzierżąźnia.....   | 102  | 3847                  | 1934               | 1913               | 755                              | 372            |
| 26         | Joniec.....  | 73   | 2635                  | 1279               | 1356               | 505                              | 242            |
| 27         | Naruszewo.....   | 160  | 6538                  | 3314               | 3224               | 1298                             | 634            |
| 28         | Nowe Miasto.....   | 118  | 4757                  | 2394               | 2363               | 862                              | 431            |
| 29         | Płońsk.....  | 127  | 7548                  | 3819               | 3729               | 1601                             | 755            |
| 30         | Raciąż.....  | 244  | 8692                  | 4448               | 4244               | 1674                             | 813            |
| 31         | Sochocin.....  | 122  | 5910                  | 2931               | 2979               | 1111                             | 539            |
| 32         | Zaluski.....   | 108  | 5723                  | 2806               | 2917               | 1201                             | 595            |
| 33         | <b>Powiat sierpecki</b> .....  | <b>852</b>   | <b>53540</b>          | <b>26311</b>       | <b>27229</b>       | <b>10749</b>                     | <b>5264</b>    |
|            | Gmina miejska: Urban gmina:  |  |                       |                    |                    |                                  |                |
| 34         | Sierpc.....  | 19   | 18632                 | 8845               | 9787               | 3247                             | 1627           |
|            | Gminy wiejskie: Rural gminas:  |  |                       |                    |                    |                                  |                |
| 35         | Gozdowo.....   | 126  | 6063                  | 3058               | 3005               | 1277                             | 607            |
| 36         | Mochowo.....   | 144  | 6149                  | 3082               | 3067               | 1378                             | 658            |
| 37         | Rościszewo.....  | 115  | 4288                  | 2144               | 2144               | 888                              | 446            |
| 38         | Sierpc.....  | 150  | 7044                  | 3519               | 3525               | 1566                             | 787            |
| 39         | Szczutowo.....   | 113  | 4428                  | 2181               | 2247               | 925                              | 440            |
| 40         | Zawidz.....  | 185  | 6936                  | 3482               | 3454               | 1468                             | 699            |

| Population           |                                   |  |                             |                                   |   |  |  |    | Lp.<br>No. |
|----------------------|-----------------------------------|--|-----------------------------|-----------------------------------|---|--|--|----|------------|
| aged                 |                                   |  |                             |                                   | na 1 km <sup>2</sup><br>per 1 km <sup>2</sup> | na 100 mężczyzn<br>przypada kobiet<br>females per 100<br>males | w wieku niepro-<br>dukcyjnym na 100<br>osób w wieku<br>produkcyjnym<br>in non-working age<br>per 100 persons at<br>working age |    |            |
| produkcyjnym working |                                   |  | poprodukcyjnym post-working |                                   |   |  |  |    |            |
| razem<br>total       | w tym kobiety<br>of which females | z razem w wieku<br>mobilnym<br>of total at<br>mobility age | razem<br>total              | w tym kobiety<br>of which females |   |  |  |    |            |
| <b>70156</b>         | <b>32343</b>                      | <b>44976</b>   | <b>18251</b>                | <b>12508</b>                      | <b>62</b>                                     | <b>101,1</b>   | <b>58,1</b>  | 1  |            |
| 5158                 | 2333                              | 3284   | 1362                        | 942                               | 58  | 99,6   | 61,2   | 2  |            |
| 1934                 | 915                               | 1200   | 437                         | 317                               | 311   | 104,3  | 55,1   | 3  |            |
| 6952                 | 3266                              | 4423   | 2135                        | 1463                              | 76  | 104,8  | 59,7   | 4  |            |
| 2654                 | 1279                              | 1626   | 789                         | 562                               | 149   | 109,0  | 57,3   | 5  |            |
| 3675                 | 1666                              | 2298   | 1148                        | 783                               | 61  | 101,3  | 59,3   | 6  |            |
| 1769                 | 804                               | 1082   | 497                         | 350                               | 211   | 102,5  | 54,9   | 7  |            |
| 5832                 | 2685                              | 3775   | 1389                        | 965                               | 73  | 100,0  | 56,6   | 8  |            |
| 5278                 | 2405                              | 3311   | 1549                        | 1059                              | 62  | 101,1  | 59,6   | 9  |            |
| 5170                 | 2319                              | 3363   | 1254                        | 867                               | 51  | 98,2   | 58,4   | 10 |            |
| 3595                 | 1661                              | 2310   | 1018                        | 701                               | 50  | 102,6  | 62,4   | 11 |            |
| 3419                 | 1576                              | 2192   | 849                         | 599                               | 56  | 106,0  | 54,7   | 12 |            |
| 3877                 | 1759                              | 2493   | 1219                        | 834                               | 58  | 101,2  | 61,8   | 13 |            |
| 2592                 | 1204                              | 1615   | 655                         | 459                               | 27  | 103,7  | 54,1   | 14 |            |
| 5311                 | 2526                              | 3476   | 1176                        | 799                               | 79  | 102,4  | 54,8   | 15 |            |
| 2864                 | 1308                              | 1812   | 810                         | 544                               | 48  | 98,7   | 60,3   | 16 |            |
| 4504                 | 2138                              | 2872   | 914                         | 616                               | 92  | 100,2  | 52,6   | 17 |            |
| 7271                 | 3380                              | 4737   | 1482                        | 1006                              | 101   | 99,4   | 54,7   | 18 |            |
| 4658                 | 2117                              | 3015   | 1291                        | 871                               | 55  | 99,7   | 62,2   | 19 |            |
| <b>56193</b>         | <b>26044</b>                      | <b>34922</b>   | <b>15383</b>                | <b>10615</b>                      | <b>65</b>                                     | <b>102,9</b>   | <b>58,4</b>  | 20 |            |
| 14723                | 7209                              | 8919   | 3687                        | 2660                              | 1948  | 112,0  | 53,5   | 21 |            |
| 3076                 | 1489                              | 1898   | 688                         | 495                               | 560   | 109,9  | 53,0   | 22 |            |
| 5057                 | 2317                              | 3255   | 1362                        | 931                               | 50  | 100,2  | 61,7   | 23 |            |
| 4860                 | 2225                              | 3059   | 1480                        | 989                               | 55  | 99,3   | 62,5   | 24 |            |
| 2361                 | 1060                              | 1494   | 731                         | 481                               | 38  | 98,9   | 62,9   | 25 |            |
| 1576                 | 732                               | 946  | 554                         | 382                               | 36  | 106,0  | 67,2   | 26 |            |
| 4013                 | 1758                              | 2519   | 1227                        | 832                               | 41  | 97,3   | 62,9   | 27 |            |
| 3012                 | 1334                              | 1875   | 883                         | 598                               | 40  | 98,7   | 57,9   | 28 |            |
| 4777                 | 2181                              | 3082   | 1170                        | 793                               | 59  | 97,6   | 58,0   | 29 |            |
| 5390                 | 2315                              | 3289   | 1628                        | 1116                              | 36  | 95,4   | 61,3   | 30 |            |
| 3766                 | 1750                              | 2344   | 1033                        | 690                               | 48  | 101,6  | 56,9   | 31 |            |
| 3582                 | 1674                              | 2242   | 940                         | 648                               | 53  | 104,0  | 59,8   | 32 |            |
| <b>33742</b>         | <b>15597</b>                      | <b>21092</b>   | <b>9049</b>                 | <b>6368</b>                       | <b>63</b>                                     | <b>103,5</b>   | <b>58,7</b>  | 33 |            |
| 12126                | 5793                              | 7189   | 3259                        | 2367                              | 1002  | 110,7  | 53,7   | 34 |            |
| 3783                 | 1712                              | 2451   | 1003                        | 686                               | 48  | 98,3   | 60,3   | 35 |            |
| 3830                 | 1761                              | 2482   | 941                         | 648                               | 43  | 99,5   | 60,5   | 36 |            |
| 2622                 | 1167                              | 1681   | 778                         | 531                               | 37  | 100,0  | 63,5   | 37 |            |
| 4376                 | 1969                              | 2833   | 1102                        | 769                               | 47  | 100,2  | 61,0   | 38 |            |
| 2749                 | 1276                              | 1752   | 754                         | 531                               | 39  | 103,0  | 61,1   | 39 |            |
| 4256                 | 1919                              | 2704   | 1212                        | 836                               | 37  | 99,2   | 63,0   | 40 |            |

TABL. 1 (17). POWIERZCHNIA I LUDNOŚĆ W 2012 R. (cd.)

Stan w dniu 31 XII  
AREA AND POPULATION IN 2012 (cont.)  
As of 31 XII

| Lp.<br>No. | WYSZCZEGÓLNIENIE<br>SPECIFICATION  | Powierzchnia<br>w km <sup>2</sup><br>Area in km <sup>2</sup> | Ludność               |                    |                    |                                  |                |
|------------|--|--|-----------------------|--------------------|--------------------|----------------------------------|----------------|
|            |  |  | ogółem<br>grand total | mężczyźni<br>males | kobiety<br>females | w wieku                          |                |
|            |  |  |                       |                    |                    | przedprodukcyjnym<br>pre-working | razem<br>total |
|            | <b>PODREGION (SUBREGION)<br/>CIECHANOWSKO-PŁOCKI<br/>(dok.) (cont.)</b>        |  |                       |                    |                    |                                  |                |
| 1          | <b>Powiat żuromiński</b> .....   | <b>807</b>   | <b>40300</b>          | <b>19915</b>       | <b>20385</b>       | <b>8120</b>                      | <b>4015</b>    |
|            | Gminy miejsko-wiejskie:  |  |                       |                    |                    |                                  |                |
|            | Urban-rural gminas:  |  |                       |                    |                    |                                  |                |
| 2          | Biezuń .....   | 121  | 5302                  | 2639               | 2663               | 1060                             | 525            |
| 3          | w tym miasto of which city .....   | 12   | 1932                  | 936                | 996                | 352                              | 179            |
| 4          | Żuromin .....  | 133  | 14740                 | 7203               | 7537               | 2839                             | 1390           |
| 5          | w tym miasto of which city .....   | 11   | 9016                  | 4355               | 4661               | 1604                             | 781            |
|            | Gminy wiejskie: Rural gminas:  |  |                       |                    |                    |                                  |                |
| 6          | Kuczbork-Osada .....   | 122  | 4915                  | 2425               | 2490               | 1021                             | 519            |
| 7          | Lubowidz .....   | 192  | 7162                  | 3480               | 3682               | 1456                             | 748            |
| 8          | Lutocin .....  | 126  | 4538                  | 2298               | 2240               | 967                              | 462            |
| 9          | Siemiątkowo .....  | 113  | 3643                  | 1870               | 1773               | 777                              | 371            |
| 10         | <b>Miasto na prawach powiatu<br/>(City with powiat status)<br/>Płock</b> ..... | <b>88</b>  | <b>123627</b>         | <b>58530</b>       | <b>65097</b>       | <b>21233</b>                     | <b>10371</b>   |
| 11         | <b>PODREGION (SUBREGION)<br/>OSTROŁĘCKO-SIEDLECKI</b> .....                    | <b>12090</b>   | <b>756669</b>         | <b>374679</b>      | <b>381990</b>      | <b>152523</b>                    | <b>74468</b>   |
| 12         | <b>Powiat łosicki</b> .....  | <b>772</b>   | <b>32308</b>          | <b>16115</b>       | <b>16193</b>       | <b>6154</b>                      | <b>3043</b>    |
|            | Gmina miejsko-wiejska:   |  |                       |                    |                    |                                  |                |
|            | Urban-rural gmina:   |  |                       |                    |                    |                                  |                |
| 13         | Łosice .....   | 121  | 11033                 | 5415               | 5618               | 2069                             | 1032           |
| 14         | w tym miasto of which city .....   | 24   | 7120                  | 3428               | 3692               | 1335                             | 662            |
|            | Gminy wiejskie: Rural gminas:  |  |                       |                    |                    |                                  |                |
| 15         | Huszlew .....  | 118  | 2979                  | 1507               | 1472               | 597                              | 287            |
| 16         | Olszanka .....   | 88   | 3117                  | 1575               | 1542               | 624                              | 325            |
| 17         | Platerów .....   | 129  | 5098                  | 2583               | 2515               | 971                              | 487            |
| 18         | Sarnaki .....  | 197  | 5022                  | 2481               | 2541               | 868                              | 420            |
| 19         | Stara Kornica .....  | 119  | 5059                  | 2554               | 2505               | 1025                             | 492            |
| 20         | <b>Powiat makowski</b> .....   | <b>1065</b>  | <b>46836</b>          | <b>23347</b>       | <b>23489</b>       | <b>9550</b>                      | <b>4653</b>    |
|            | Gmina miejska: Urban gmina:  |  |                       |                    |                    |                                  |                |
| 21         | Maków Mazowiecki .....   | 10   | 10211                 | 4854               | 5357               | 1976                             | 982            |
|            | Gmina miejsko-wiejska:   |  |                       |                    |                    |                                  |                |
|            | Urban-rural gmina:   |  |                       |                    |                    |                                  |                |
| 22         | Różan .....  | 85   | 4527                  | 2226               | 2301               | 856                              | 432            |
| 23         | w tym miasto of which city .....   | 7  | 2740                  | 1308               | 1432               | 477                              | 256            |
|            | Gminy wiejskie: Rural gminas:  |  |                       |                    |                    |                                  |                |
| 24         | Czerwonka .....  | 110  | 2698                  | 1365               | 1333               | 574                              | 270            |
| 25         | Karniewo .....   | 129  | 5363                  | 2681               | 2682               | 1184                             | 582            |
| 26         | Krasnosielc.....   | 168  | 6610                  | 3323               | 3287               | 1453                             | 733            |
| 27         | Młynarze.....  | 75   | 1759                  | 919                | 840                | 367                              | 163            |
| 28         | Plonawy-Bramura.....   | 135  | 5744                  | 2918               | 2826               | 1119                             | 547            |
| 29         | Rzewnie.....   | 112  | 2710                  | 1380               | 1330               | 556                              | 281            |
| 30         | Sypniewo .....   | 128  | 3456                  | 1768               | 1688               | 684                              | 300            |
| 31         | Szelków .....  | 113  | 3758                  | 1913               | 1845               | 781                              | 363            |

| Population                  |  |  |                                    |  |   |  |  | Lp.<br>No. |
|-----------------------------|--|--|------------------------------------|--|---|--|--|------------|
| aged                        |  |  |                                    |  | na 1 km <sup>2</sup><br>per 1 km <sup>2</sup> | na 100 mężczyzn<br>przypada kobiet<br>females per 100<br>males | w wieku niepro-<br>dukcyjnym na 100<br>osób w wieku<br>produkcyjnym<br>in non-working age<br>per 100 persons at<br>working age |            |
| produkcyjnym <i>working</i> |  |  | poprodukcyjnym <i>post-working</i> |  |   |  |  |            |
| razem<br><i>total</i>       | w tym kobiety<br><i>of which females</i> | z razem w wieku<br>mobilnym<br><i>of total at<br/>mobility age</i> | razem<br><i>total</i>              | w tym kobiety<br><i>of which females</i> |   |  |  |            |
| <b>24916</b>                | <b>11400</b>                             | <b>15598</b>   | <b>7264</b>                        | <b>4970</b>                              | <b>50</b>                                     | <b>102,4</b>   | <b>61,7</b>  | 1          |
| 3239                        | 1467                                     | 2051   | 1003                               | 671                                      | 44  | 100,9  | 63,7   | 2          |
| 1251                        | 593                                      | 782  | 329                                | 224                                      | 160   | 106,4  | 54,4   | 3          |
| 9521                        | 4468                                     | 5830   | 2380                               | 1679                                     | 111   | 104,6  | 54,8   | 4          |
| 6096                        | 2927                                     | 3652   | 1316                               | 953                                      | 806   | 107,0  | 47,9   | 5          |
| 2969                        | 1341                                     | 1846   | 925                                | 630                                      | 40  | 102,7  | 65,5   | 6          |
| 4321                        | 1992                                     | 2733   | 1385                               | 942                                      | 38  | 105,8  | 65,7   | 7          |
| 2650                        | 1181                                     | 1712   | 921                                | 597                                      | 36  | 97,5   | 71,2   | 8          |
| 2216                        | 951                                      | 1426   | 650                                | 451                                      | 32  | 94,8   | 64,4   | 9          |
| <b>79178</b>                | <b>38472</b>                             | <b>49100</b>   | <b>23216</b>                       | <b>16254</b>                             | <b>1404</b>                                   | <b>111,2</b>   | <b>56,1</b>  | 10         |
| <b>476064</b>               | <b>219970</b>                            | <b>300152</b>  | <b>128082</b>                      | <b>87552</b>                             | <b>63</b>                                     | <b>102,0</b>   | <b>58,9</b>  | 11         |
| <b>19844</b>                | <b>8890</b>                              | <b>12282</b>   | <b>6310</b>                        | <b>4260</b>                              | <b>42</b>                                     | <b>100,5</b>   | <b>62,8</b>  | 12         |
| 7021                        | 3251                                     | 4303   | 1943                               | 1335                                     | 91  | 103,7  | 57,1   | 13         |
| 4576                        | 2169                                     | 2776   | 1209                               | 861                                      | 300   | 107,7  | 55,6   | 14         |
| 1717                        | 739                                      | 1059   | 665                                | 446                                      | 25  | 97,7   | 73,5   | 15         |
| 1916                        | 836                                      | 1173   | 577                                | 381                                      | 36  | 97,9   | 62,7   | 16         |
| 3096                        | 1318                                     | 1916   | 1031                               | 710                                      | 39  | 97,4   | 64,7   | 17         |
| 3060                        | 1395                                     | 1849   | 1094                               | 726                                      | 25  | 102,4  | 64,1   | 18         |
| 3034                        | 1351                                     | 1982   | 1000                               | 662                                      | 43  | 98,1   | 66,7   | 19         |
| <b>29121</b>                | <b>13197</b>                             | <b>17943</b>   | <b>8165</b>                        | <b>5639</b>                              | <b>44</b>                                     | <b>100,6</b>   | <b>60,8</b>  | 20         |
| 6488                        | 3130                                     | 3962   | 1747                               | 1245                                     | 993   | 110,4  | 57,4   | 21         |
| 2889                        | 1354                                     | 1781   | 782                                | 515                                      | 54  | 103,4  | 56,7   | 22         |
| 1824                        | 876                                      | 1128   | 439                                | 300                                      | 411   | 109,5  | 50,2   | 23         |
| 1644                        | 737                                      | 1000   | 480                                | 326                                      | 24  | 97,7   | 64,1   | 24         |
| 3303                        | 1484                                     | 2039   | 876                                | 616                                      | 42  | 100,0  | 62,4   | 25         |
| 4011                        | 1787                                     | 2548   | 1146                               | 767                                      | 40  | 98,9   | 64,8   | 26         |
| 1084                        | 461                                      | 705  | 308                                | 216                                      | 23  | 91,4   | 62,3   | 27         |
| 3620                        | 1582                                     | 2170   | 1005                               | 697                                      | 43  | 96,8   | 58,7   | 28         |
| 1628                        | 688                                      | 1025   | 526                                | 361                                      | 24  | 96,4   | 66,5   | 29         |
| 2167                        | 970                                      | 1274   | 605                                | 418                                      | 27  | 95,5   | 59,5   | 30         |
| 2287                        | 1004                                     | 1439   | 690                                | 478                                      | 33  | 96,4   | 64,3   | 31         |

TABL. 1 (17). POWIERZCHNIA I LUDNOŚĆ W 2012 R. (cd.)

Stan w dniu 31 XII  
AREA AND POPULATION IN 2012 (cont.)  
As of 31 XII

| Lp.<br>No. | WYSZCZEGÓLNIENIE<br>SPECIFICATION                                       | Powierzchnia<br>w km <sup>2</sup><br>Area in km <sup>2</sup> | Ludność               |                    |                    |                                  |                |
|------------|---|--|-----------------------|--------------------|--------------------|----------------------------------|----------------|
|            |   |  | ogółem<br>grand total | mężczyźni<br>males | kobiety<br>females | w wieku                          |                |
|            |   |  |                       |                    |                    | przedprodukcyjnym<br>pre-working | razem<br>total |
|            | <b>PODREGION (SUBREGION)<br/>OSTROŁĘCKO-SIEDLECKI<br/>(cd.) (cont.)</b> |  |                       |                    |                    |                                  |                |
| 1          | <b>Powiat ostrołęcki</b> .....  | <b>2097</b>  | <b>87830</b>          | <b>44569</b>       | <b>43261</b>       | <b>19519</b>                     | <b>9434</b>    |
|            | Gmina miejsko-wiejska:<br>Urban-rural gmina:                            |  |                       |                    |                    |                                  |                |
| 2          | Myszyniec.....  | 228  | 10591                 | 5456               | 5135               | 2405                             | 1107           |
| 3          | w tym miasto of which city .....  | 10   | 3139                  | 1550               | 1589               | 634                              | 302            |
|            | Gminy wiejskie: Rural gminas:   |  |                       |                    |                    |                                  |                |
| 4          | Baranowo .....  | 198  | 6805                  | 3429               | 3376               | 1395                             | 701            |
| 5          | Czarnia .....   | 93   | 2717                  | 1385               | 1332               | 667                              | 319            |
| 6          | Czerwin .....   | 170  | 5161                  | 2597               | 2564               | 1012                             | 511            |
| 7          | Goworowo .....  | 219  | 8672                  | 4413               | 4259               | 1752                             | 846            |
| 8          | Kadzido.....  | 258  | 11452                 | 5855               | 5597               | 2684                             | 1272           |
| 9          | Lelis .....   | 196  | 9024                  | 4565               | 4459               | 2153                             | 1027           |
| 10         | Łyse .....  | 246  | 8397                  | 4258               | 4139               | 1956                             | 979            |
| 11         | Olszewo-Borki .....   | 197  | 10114                 | 5094               | 5020               | 2326                             | 1122           |
| 12         | Rzekuń .....  | 136  | 9959                  | 5045               | 4914               | 2168                             | 1035           |
| 13         | Troszyn.....  | 156  | 4938                  | 2472               | 2466               | 1001                             | 515            |
| 14         | <b>Powiat ostrowski</b> .....   | <b>1218</b>  | <b>74998</b>          | <b>37183</b>       | <b>37815</b>       | <b>14819</b>                     | <b>7260</b>    |
|            | Gmina miejska: Urban gmina:   |  |                       |                    |                    |                                  |                |
| 15         | Ostrów Mazowiecka.....  | 22   | 22837                 | 10964              | 11873              | 4530                             | 2228           |
|            | Gmina miejsko-wiejska:<br>Urban-rural gmina:                            |  |                       |                    |                    |                                  |                |
| 16         | Brok .....  | 110  | 2934                  | 1455               | 1479               | 552                              | 276            |
| 17         | w tym miasto of which city .....  | 28   | 1983                  | 975                | 1008               | 366                              | 184            |
|            | Gminy wiejskie: Rural gminas:   |  |                       |                    |                    |                                  |                |
| 18         | Andrzejewo .....  | 119  | 4369                  | 2214               | 2155               | 826                              | 404            |
| 19         | Boguty-Pianki .....   | 89   | 2799                  | 1444               | 1355               | 539                              | 259            |
| 20         | Malkinia Górna .....  | 134  | 12129                 | 5953               | 6176               | 2321                             | 1153           |
| 21         | Nur .....   | 96   | 2974                  | 1523               | 1451               | 477                              | 231            |
| 22         | Ostrów Mazowiecka.....  | 282  | 12972                 | 6546               | 6426               | 2752                             | 1316           |
| 23         | Stary Lubotyń .....   | 110  | 3878                  | 1947               | 1931               | 832                              | 431            |
| 24         | Szulborze Wielkie .....   | 47   | 1804                  | 917                | 887                | 341                              | 167            |
| 25         | Wąsowo.....   | 120  | 4500                  | 2268               | 2232               | 870                              | 437            |
| 26         | Zaręby Kościelne .....  | 89   | 3802                  | 1952               | 1850               | 779                              | 358            |
| 27         | <b>Powiat przasnyski</b> .....  | <b>1219</b>  | <b>53791</b>          | <b>26783</b>       | <b>27008</b>       | <b>11306</b>                     | <b>5597</b>    |
|            | Gmina miejska: Urban gmina:   |  |                       |                    |                    |                                  |                |
| 28         | Przasnysz.....  | 25   | 17430                 | 8337               | 9093               | 3425                             | 1705           |
|            | Gmina miejsko-wiejska:<br>Urban-rural gmina:                            |  |                       |                    |                    |                                  |                |
| 29         | Chorzele.....   | 371  | 10321                 | 5277               | 5044               | 2270                             | 1106           |
| 30         | w tym miasto of which city .....  | 18   | 2981                  | 1475               | 1506               | 617                              | 297            |
|            | Gminy wiejskie: Rural gminas:   |  |                       |                    |                    |                                  |                |
| 31         | Czernice Borowe.....  | 120  | 3938                  | 2015               | 1923               | 762                              | 368            |
| 32         | Jednorzec.....  | 233  | 7338                  | 3704               | 3634               | 1701                             | 832            |
| 33         | Krasne .....  | 101  | 3811                  | 1912               | 1899               | 767                              | 372            |
| 34         | Krzynowłoga Mała.....   | 185  | 3603                  | 1835               | 1768               | 763                              | 388            |
| 35         | Przasnysz.....  | 184  | 7350                  | 3703               | 3647               | 1618                             | 826            |

| Population           |                                   |  |                             |                                   |   |  |  | Lp.<br>No. |
|----------------------|-----------------------------------|--|-----------------------------|-----------------------------------|---|--|--|------------|
| aged                 |                                   |  |                             |                                   | na 1 km <sup>2</sup><br>per 1 km <sup>2</sup> | na 100 mężczyzn<br>przypada kobiet<br>females per 100<br>males | w wieku niepro-<br>dukcyjnym na 100<br>osób w wieku<br>produkcyjnym<br>in non-working age<br>per 100 persons at<br>working age |            |
| produkcyjnym working |                                   |  | poprodukcyjnym post-working |                                   |   |  |  |            |
| razem<br>total       | w tym kobiety<br>of which females | z razem w wieku<br>mobilnym<br>of total at<br>mobility age | razem<br>total              | w tym kobiety<br>of which females |   |  |  |            |
| <b>55308</b>         | <b>24945</b>                      | <b>35950</b>   | <b>13003</b>                | <b>8882</b>                       | <b>42</b>                                     | <b>97,1</b>  | <b>58,8</b>  | 1          |
| 6645                 | 2970                              | 4399   | 1541                        | 1058                              | 46  | 94,1   | 59,4   | 2          |
| 2125                 | 1000                              | 1348   | 380                         | 287                               | 292   | 102,5  | 47,7   | 3          |
| 4131                 | 1793                              | 2653   | 1279                        | 882                               | 34  | 98,5   | 64,7   | 4          |
| 1635                 | 724                               | 1111   | 415                         | 289                               | 29  | 96,2   | 66,2   | 5          |
| 3176                 | 1414                              | 1948   | 973                         | 639                               | 30  | 98,7   | 62,5   | 6          |
| 5358                 | 2340                              | 3357   | 1562                        | 1073                              | 40  | 96,5   | 61,9   | 7          |
| 7235                 | 3276                              | 4763   | 1533                        | 1049                              | 44  | 95,6   | 58,3   | 8          |
| 5804                 | 2684                              | 3882   | 1067                        | 748                               | 46  | 97,7   | 55,5   | 9          |
| 5223                 | 2343                              | 3542   | 1218                        | 817                               | 34  | 97,2   | 60,8   | 10         |
| 6538                 | 3037                              | 4220   | 1250                        | 861                               | 51  | 98,5   | 54,7   | 11         |
| 6504                 | 2983                              | 4158   | 1287                        | 896                               | 73  | 97,4   | 53,1   | 12         |
| 3059                 | 1381                              | 1917   | 878                         | 570                               | 32  | 99,8   | 61,4   | 13         |
| <b>46642</b>         | <b>21423</b>                      | <b>29099</b>   | <b>13537</b>                | <b>9132</b>                       | <b>62</b>                                     | <b>101,7</b>   | <b>60,8</b>  | 14         |
| 14603                | 7060                              | 9027   | 3704                        | 2585                              | 1025  | 108,3  | 56,4   | 15         |
| 1832                 | 850                               | 1147   | 550                         | 353                               | 27  | 101,6  | 60,2   | 16         |
| 1268                 | 598                               | 774  | 349                         | 226                               | 71  | 103,4  | 56,4   | 17         |
| 2641                 | 1169                              | 1667   | 902                         | 582                               | 37  | 97,3   | 65,4   | 18         |
| 1700                 | 740                               | 1048   | 560                         | 356                               | 31  | 93,8   | 64,6   | 19         |
| 7775                 | 3593                              | 4746   | 2033                        | 1430                              | 90  | 103,7  | 56,0   | 20         |
| 1712                 | 724                               | 1014   | 785                         | 496                               | 31  | 95,3   | 73,7   | 21         |
| 7953                 | 3588                              | 5144   | 2267                        | 1522                              | 46  | 98,2   | 63,1   | 22         |
| 2321                 | 1031                              | 1442   | 725                         | 469                               | 35  | 99,2   | 67,1   | 23         |
| 1104                 | 488                               | 699  | 359                         | 232                               | 39  | 96,7   | 63,4   | 24         |
| 2755                 | 1214                              | 1738   | 875                         | 581                               | 38  | 98,4   | 63,3   | 25         |
| 2246                 | 966                               | 1427   | 777                         | 526                               | 43  | 94,8   | 69,3   | 26         |
| <b>33720</b>         | <b>15317</b>                      | <b>21077</b>   | <b>8765</b>                 | <b>6094</b>                       | <b>44</b>                                     | <b>100,8</b>   | <b>59,5</b>  | 27         |
| 11156                | 5352                              | 6662   | 2849                        | 2036                              | 693   | 109,1  | 56,2   | 28         |
| 6378                 | 2781                              | 4166   | 1673                        | 1157                              | 28  | 95,6   | 61,8   | 29         |
| 1880                 | 862                               | 1200   | 484                         | 347                               | 170   | 102,1  | 58,6   | 30         |
| 2461                 | 1073                              | 1531   | 715                         | 482                               | 33  | 95,4   | 60,0   | 31         |
| 4551                 | 2047                              | 2966   | 1086                        | 755                               | 32  | 98,1   | 61,2   | 32         |
| 2412                 | 1085                              | 1459   | 632                         | 442                               | 38  | 99,3   | 58,0   | 33         |
| 2244                 | 973                               | 1409   | 596                         | 407                               | 19  | 96,3   | 60,6   | 34         |
| 4518                 | 2006                              | 2884   | 1214                        | 815                               | 40  | 98,5   | 62,7   | 35         |

TABL. 1 (17). POWIERZCHNIA I LUDNOŚĆ W 2012 R. (cd.)

Stan w dniu 31 XII  
AREA AND POPULATION IN 2012 (cont.)  
As of 31 XII

| Lp.<br>No. | WYSZCZEGÓLNIENIE<br>SPECIFICATION                                       | Powierzchnia<br>w km <sup>2</sup><br>Area in km <sup>2</sup> | Ludność               |                    |                    |                                  |                |
|------------|---|--|-----------------------|--------------------|--------------------|----------------------------------|----------------|
|            |   |  | ogółem<br>grand total | mężczyźni<br>males | kobiety<br>females | w wieku                          |                |
|            |   |  |                       |                    |                    | przedprodukcyjnym<br>pre-working | razem<br>total |
|            | <b>PODREGION (SUBREGION)<br/>OSTROŁĘCKO-SIEDLECKI<br/>(cd.) (cont.)</b> |  |                       |                    |                    |                                  |                |
| 1          | <b>Powiat pułtuski .....</b>  | <b>827</b>   | <b>51391</b>          | <b>25436</b>       | <b>25955</b>       | <b>10426</b>                     | <b>5083</b>    |
|            | Gmina miejsko-wiejska:<br>Urban-rural gmina:                            |  |                       |                    |                    |                                  |                |
| 2          | Pułtusk .....   | 134  | 24062                 | 11615              | 12447              | 4724                             | 2352           |
| 3          | w tym miasto of which city .....  | 23   | 19191                 | 9185               | 10006              | 3662                             | 1814           |
|            | Gminy wiejskie: Rural gminas:   |  |                       |                    |                    |                                  |                |
| 4          | Gzy .....   | 104  | 3952                  | 2066               | 1886               | 759                              | 349            |
| 5          | Obryte .....  | 140  | 4891                  | 2461               | 2430               | 959                              | 474            |
| 6          | Pokrzywnica .....   | 121  | 4878                  | 2480               | 2398               | 1039                             | 483            |
| 7          | Świercze .....  | 93   | 4694                  | 2382               | 2312               | 1009                             | 474            |
| 8          | Winnica .....   | 115  | 4076                  | 2001               | 2075               | 874                              | 442            |
| 9          | Zatory .....  | 120  | 4838                  | 2431               | 2407               | 1062                             | 509            |
| 10         | <b>Powiat siedlecki .....</b>   | <b>1603</b>  | <b>81924</b>          | <b>41186</b>       | <b>40738</b>       | <b>17385</b>                     | <b>8446</b>    |
|            | Gmina miejsko-wiejska:<br>Urban-rural gmina:                            |  |                       |                    |                    |                                  |                |
| 11         | Mordy .....   | 170  | 6154                  | 3043               | 3111               | 1168                             | 594            |
| 12         | w tym miasto of which city .....  | 5  | 1833                  | 880                | 953                | 354                              | 190            |
|            | Gminy wiejskie: Rural gminas:   |  |                       |                    |                    |                                  |                |
| 13         | Domanice .....  | 47   | 2685                  | 1339               | 1346               | 585                              | 297            |
| 14         | Korczew .....   | 105  | 2881                  | 1455               | 1426               | 491                              | 237            |
| 15         | Kotuń .....   | 150  | 8612                  | 4281               | 4331               | 1803                             | 869            |
| 16         | Mokobody .....  | 119  | 5114                  | 2660               | 2454               | 1048                             | 493            |
| 17         | Paprotnia .....   | 81   | 2722                  | 1442               | 1280               | 566                              | 256            |
| 18         | Przesmyki .....   | 117  | 3554                  | 1779               | 1775               | 672                              | 333            |
| 19         | Siedlce .....   | 141  | 17150                 | 8519               | 8631               | 3724                             | 1813           |
| 20         | Skórzec .....   | 119  | 7649                  | 3877               | 3772               | 1744                             | 824            |
| 21         | Suchożebry .....  | 101  | 4771                  | 2433               | 2338               | 986                              | 473            |
| 22         | Wiśniew .....   | 126  | 5888                  | 2976               | 2912               | 1386                             | 674            |
| 23         | Wodynie .....   | 115  | 4625                  | 2347               | 2278               | 915                              | 431            |
| 24         | Zbuczyn .....   | 212  | 10119                 | 5035               | 5084               | 2297                             | 1152           |
| 25         | <b>Powiat sokołowski .....</b>  | <b>1131</b>  | <b>56264</b>          | <b>27882</b>       | <b>28382</b>       | <b>10388</b>                     | <b>5085</b>    |
|            | Gmina miejska: Urban gmina:   |  |                       |                    |                    |                                  |                |
| 26         | Sokolów Podlaski .....  | 18   | 18732                 | 8954               | 9778               | 3549                             | 1764           |
|            | Gmina miejsko-wiejska:<br>Urban-rural gmina:                            |  |                       |                    |                    |                                  |                |
| 27         | Kosów Lacki .....   | 200  | 6536                  | 3310               | 3226               | 1201                             | 560            |
| 28         | w tym miasto of which city .....  | 11   | 2197                  | 1092               | 1105               | 415                              | 195            |
|            | Gminy wiejskie: Rural gminas:   |  |                       |                    |                    |                                  |                |
| 29         | Bielany .....   | 110  | 3765                  | 1912               | 1853               | 751                              | 371            |
| 30         | Ceranów .....   | 111  | 2370                  | 1219               | 1151               | 425                              | 212            |
| 31         | Jabłonna Lacka .....  | 149  | 4842                  | 2329               | 2513               | 820                              | 415            |
| 32         | Repki .....   | 168  | 5675                  | 2871               | 2804               | 1056                             | 512            |
| 33         | Sabnie .....  | 108  | 3901                  | 1980               | 1921               | 672                              | 325            |
| 34         | Sokolów Podlaski .....  | 137  | 6083                  | 3124               | 2959               | 1167                             | 548            |
| 35         | Sterdyń .....   | 130  | 4360                  | 2183               | 2177               | 747                              | 378            |

| Population                  |  |  |                                    |  |   |  |  | Lp.<br>No. |
|-----------------------------|--|--|------------------------------------|--|---|--|--|------------|
| aged                        |  |  |                                    |  | na 1 km <sup>2</sup><br>per 1 km <sup>2</sup> | na 100 mężczyzn<br>przypada kobiet<br>females per 100<br>males | w wieku niepro-<br>dukcyjnym na 100<br>osób w wieku<br>produkcyjnym<br>in non-working age<br>per 100 persons at<br>working age |            |
| produkcyjnym <i>working</i> |  |  | poprodukcyjnym <i>post-working</i> |  |   |  |  |            |
| razem<br><i>total</i>       | w tym kobiety<br><i>of which females</i> | z razem w wieku<br>mobilnym<br><i>of total at<br/>mobility age</i> | razem<br><i>total</i>              | w tym kobiety<br><i>of which females</i> |   |  |  |            |
| <b>32408</b>                | <b>15024</b>                             | <b>20515</b>   | <b>8557</b>                        | <b>5848</b>                              | <b>62</b>                                     | <b>102,0</b>   | <b>58,6</b>  | 1          |
| 15527                       | 7402                                     | 9756   | 3811                               | 2693                                     | 179   | 107,2  | 55,0   | 2          |
| 12494                       | 6037                                     | 7799   | 3035                               | 2155                                     | 835   | 108,9  | 53,6   | 3          |
| 2446                        | 1043                                     | 1523   | 747                                | 494                                      | 38  | 91,3   | 61,6   | 4          |
| 3010                        | 1342                                     | 1868   | 922                                | 614                                      | 35  | 98,7   | 62,5   | 5          |
| 3058                        | 1400                                     | 1952   | 781                                | 515                                      | 40  | 96,7   | 59,5   | 6          |
| 2958                        | 1332                                     | 1873   | 727                                | 506                                      | 50  | 97,1   | 58,7   | 7          |
| 2485                        | 1147                                     | 1649   | 717                                | 486                                      | 35  | 103,7  | 64,0   | 8          |
| 2924                        | 1358                                     | 1894   | 852                                | 540                                      | 40  | 99,0   | 65,5   | 9          |
| <b>50373</b>                | <b>22832</b>                             | <b>32596</b>   | <b>14166</b>                       | <b>9460</b>                              | <b>51</b>                                     | <b>98,9</b>  | <b>62,6</b>  | 10         |
| 3755                        | 1690                                     | 2389   | 1231                               | 827                                      | 36  | 102,2  | 63,9   | 11         |
| 1203                        | 561                                      | 754  | 276                                | 202                                      | 404   | 108,3  | 52,4   | 12         |
| 1662                        | 754                                      | 1104   | 438                                | 295                                      | 57  | 100,5  | 61,6   | 13         |
| 1695                        | 724                                      | 1020   | 695                                | 465                                      | 27  | 98,0   | 70,0   | 14         |
| 5308                        | 2445                                     | 3471   | 1501                               | 1017                                     | 57  | 101,2  | 62,2   | 15         |
| 3101                        | 1369                                     | 2013   | 965                                | 592                                      | 43  | 92,3   | 64,9   | 16         |
| 1616                        | 687                                      | 1039   | 540                                | 337                                      | 33  | 88,8   | 68,4   | 17         |
| 2050                        | 899                                      | 1258   | 832                                | 543                                      | 30  | 99,8   | 73,4   | 18         |
| 11086                       | 5218                                     | 7199   | 2340                               | 1600                                     | 121   | 101,3  | 54,7   | 19         |
| 4745                        | 2161                                     | 3214   | 1160                               | 787                                      | 64  | 97,3   | 61,2   | 20         |
| 2912                        | 1294                                     | 1885   | 873                                | 571                                      | 47  | 96,1   | 63,8   | 21         |
| 3596                        | 1652                                     | 2326   | 906                                | 586                                      | 47  | 97,8   | 63,7   | 22         |
| 2786                        | 1203                                     | 1723   | 924                                | 644                                      | 40  | 97,1   | 66,0   | 23         |
| 6061                        | 2736                                     | 3955   | 1761                               | 1196                                     | 48  | 101,0  | 67,0   | 24         |
| <b>34686</b>                | <b>15805</b>                             | <b>21182</b>   | <b>11190</b>                       | <b>7492</b>                              | <b>50</b>                                     | <b>101,8</b>   | <b>62,2</b>  | 25         |
| 12099                       | 5843                                     | 7304   | 3084                               | 2171                                     | 1070  | 109,2  | 54,8   | 26         |
| 3933                        | 1734                                     | 2413   | 1402                               | 932                                      | 33  | 97,5   | 66,2   | 27         |
| 1411                        | 647                                      | 857  | 371                                | 263                                      | 190   | 101,2  | 55,7   | 28         |
| 2281                        | 996                                      | 1424   | 733                                | 486                                      | 34  | 96,9   | 65,1   | 29         |
| 1375                        | 561                                      | 835  | 570                                | 378                                      | 21  | 94,4   | 72,4   | 30         |
| 2919                        | 1350                                     | 1796   | 1103                               | 748                                      | 32  | 107,9  | 65,9   | 31         |
| 3349                        | 1477                                     | 2042   | 1270                               | 815                                      | 34  | 97,7   | 69,5   | 32         |
| 2371                        | 1042                                     | 1435   | 858                                | 554                                      | 36  | 97,0   | 64,5   | 33         |
| 3803                        | 1672                                     | 2379   | 1113                               | 739                                      | 45  | 94,7   | 60,0   | 34         |
| 2556                        | 1130                                     | 1554   | 1057                               | 669                                      | 34  | 99,7   | 70,6   | 35         |

TABL. 1 (17). POWIERZCHNIA I LUDNOŚĆ W 2012 R. (cd.)

Stan w dniu 31 XII  
AREA AND POPULATION IN 2012 (cont.)  
As of 31 XII

| Lp.<br>No. | WYSZCZEGÓLNIENIE<br>SPECIFICATION  | Powierzchnia<br>w km <sup>2</sup><br>Area in km <sup>2</sup> | Ludność               |                    |                    |                                  |                |
|------------|--|--|-----------------------|--------------------|--------------------|----------------------------------|----------------|
|            |  |  | ogółem<br>grand total | mężczyźni<br>males | kobiety<br>females | w wieku                          |                |
|            |  |  |                       |                    |                    | przedprodukcyjnym<br>pre-working | razem<br>total |
|            | <b>PODREGION (SUBREGION)<br/>OSTROŁĘCKO-SIEDLECKI<br/>(dok.) (cont.)</b> |  |                       |                    |                    |                                  |                |
| 1          | <b>Powiat węgrowski</b> .....  | <b>1221</b>  | <b>67830</b>          | <b>33880</b>       | <b>33950</b>       | <b>13241</b>                     | <b>6535</b>    |
|            | Gmina miejska: <i>Urban gmina:</i>                                       |  |                       |                    |                    |                                  |                |
| 2          | Węgrów .....   | 36   | 12783                 | 6155               | 6628               | 2410                             | 1222           |
|            | Gmina miejsko-wiejska:<br><i>Urban-rural gmina:</i>                      |  |                       |                    |                    |                                  |                |
| 3          | Łochów .....   | 196  | 17960                 | 8907               | 9053               | 3732                             | 1816           |
| 4          | w tym miasto <i>of which city</i> .....                                  | 13   | 6748                  | 3314               | 3434               | 1379                             | 666            |
|            | Gminy wiejskie: <i>Rural gminas:</i>                                     |  |                       |                    |                    |                                  |                |
| 5          | Grębków .....  | 131  | 4566                  | 2330               | 2236               | 904                              | 460            |
| 6          | Korytnica .....  | 180  | 6510                  | 3412               | 3098               | 1279                             | 614            |
| 7          | Liw .....  | 169  | 7603                  | 3860               | 3743               | 1471                             | 728            |
| 8          | Miedzna .....  | 116  | 4069                  | 2020               | 2049               | 716                              | 365            |
| 9          | Sadowne .....  | 145  | 6109                  | 2982               | 3127               | 1186                             | 588            |
| 10         | Stoczek .....  | 145  | 5224                  | 2657               | 2567               | 1012                             | 480            |
| 11         | Wierzbo .....  | 103  | 3006                  | 1557               | 1449               | 531                              | 262            |
| 12         | <b>Powiat wyszkowski</b> .....   | <b>876</b>   | <b>73817</b>          | <b>36549</b>       | <b>37268</b>       | <b>15538</b>                     | <b>7590</b>    |
|            | Gmina miejsko-wiejska:<br><i>Urban-rural gmina:</i>                      |  |                       |                    |                    |                                  |                |
| 13         | Wyszków .....  | 165  | 39075                 | 19079              | 19996              | 8020                             | 3898           |
| 14         | w tym miasto <i>of which city</i> .....                                  | 21   | 27309                 | 13160              | 14149              | 5423                             | 2694           |
|            | Gminy wiejskie: <i>Rural gminas:</i>                                     |  |                       |                    |                    |                                  |                |
| 15         | Brańszczyk .....   | 167  | 8448                  | 4206               | 4242               | 1653                             | 829            |
| 16         | Długosiodło .....  | 167  | 7956                  | 4013               | 3943               | 1772                             | 869            |
| 17         | Rząśnik .....  | 167  | 6926                  | 3517               | 3409               | 1580                             | 774            |
| 18         | Somianka .....   | 118  | 5594                  | 2824               | 2770               | 1221                             | 593            |
| 19         | Zabrodzie .....  | 92   | 5818                  | 2910               | 2908               | 1292                             | 627            |
|            | <b>Miasta na prawach powiatu:</b><br><i>Cities with powiat status:</i>   |  |                       |                    |                    |                                  |                |
| 20         | <b>Ostrołęka</b> .....   | <b>29</b>  | <b>53287</b>          | <b>25592</b>       | <b>27695</b>       | <b>9831</b>                      | <b>4825</b>    |
| 21         | <b>Siedlce</b> .....   | <b>32</b>  | <b>76393</b>          | <b>36157</b>       | <b>40236</b>       | <b>14366</b>                     | <b>6917</b>    |
| 22         | <b>PODREGION (SUBREGION)<br/>RADOMSKI</b> .....                          | <b>5763</b>  | <b>623276</b>         | <b>305546</b>      | <b>317730</b>      | <b>119582</b>                    | <b>58020</b>   |
| 23         | <b>Powiat białobrzeski</b> .....   | <b>639</b>   | <b>33760</b>          | <b>17057</b>       | <b>16703</b>       | <b>7160</b>                      | <b>3452</b>    |
|            | Gminy miejsko-wiejskie:<br><i>Urban-rural gminas:</i>                    |  |                       |                    |                    |                                  |                |
| 24         | Białobrzegi .....  | 78   | 10426                 | 5134               | 5292               | 2037                             | 994            |
| 25         | w tym miasto <i>of which city</i> .....                                  | 7  | 7191                  | 3531               | 3660               | 1316                             | 628            |
| 26         | Wyśmierzyce .....  | 106  | 2846                  | 1470               | 1376               | 578                              | 287            |
| 27         | w tym miasto <i>of which city</i> .....                                  | 17   | 908                   | 479                | 429                | 176                              | 85             |
|            | Gminy wiejskie: <i>Rural gminas:</i>                                     |  |                       |                    |                    |                                  |                |
| 28         | Promna .....   | 120  | 5648                  | 2911               | 2737               | 1122                             | 516            |
| 29         | Radzanów .....   | 83   | 3908                  | 1986               | 1922               | 928                              | 444            |
| 30         | Stara Błotnica .....   | 96   | 5194                  | 2632               | 2562               | 1255                             | 609            |
| 31         | Stromiec .....   | 156  | 5738                  | 2924               | 2814               | 1240                             | 602            |

| Population aged             |  |  |                                    |  |   |  |   | Lp.<br>No. |
|-----------------------------|--|--|------------------------------------|--|---|--|---|------------|
| produkcyjnym <i>working</i> |  |  | poprodukcyjnym <i>post-working</i> |  | na 1 km <sup>2</sup><br>per 1 km <sup>2</sup> | na 100 mężczyzn<br>przypada kobiet<br><i>females per 100<br/>males</i> | w wieku niepro-<br>dukcyjnym na 100<br>osób w wieku<br>produkcyjnym<br><i>in non-working age<br/>per 100 persons at<br/>working age</i> |            |
| razem<br><i>total</i>       | w tym kobiety<br><i>of which females</i> | z razem w wieku<br>mobilnym<br><i>of total at<br/>mobility age</i> | razem<br><i>total</i>              | w tym kobiety<br><i>of which females</i> |   |  |   |            |
| <b>42338</b>                | <b>19098</b>                             | <b>26681</b>   | <b>12251</b>                       | <b>8317</b>                              | <b>56</b>                                     | <b>100,2</b>   | <b>60,2</b>   | 1          |
| 8262                        | 3906                                     | 5149   | 2111                               | 1500                                     | 360   | 107,7  | 54,7  | 2          |
| 11303                       | 5224                                     | 7253   | 2925                               | 2013                                     | 92  | 101,6  | 58,9  | 3          |
| 4392                        | 2088                                     | 2806   | 977                                | 680                                      | 504   | 103,6  | 53,6  | 4          |
| 2745                        | 1191                                     | 1714   | 917                                | 585                                      | 35  | 96,0   | 66,3  | 5          |
| 3968                        | 1677                                     | 2557   | 1263                               | 807                                      | 36  | 90,8   | 64,1  | 6          |
| 4767                        | 2103                                     | 2980   | 1365                               | 912                                      | 45  | 97,0   | 59,5  | 7          |
| 2533                        | 1132                                     | 1523   | 820                                | 552                                      | 35  | 101,4  | 60,6  | 8          |
| 3765                        | 1734                                     | 2365   | 1158                               | 805                                      | 42  | 104,9  | 62,3  | 9          |
| 3190                        | 1391                                     | 2054   | 1022                               | 696                                      | 36  | 96,6   | 63,8  | 10         |
| 1805                        | 740                                      | 1086   | 670                                | 447                                      | 29  | 93,1   | 66,5  | 11         |
| <b>46800</b>                | <b>21785</b>                             | <b>30158</b>   | <b>11479</b>                       | <b>7893</b>                              | <b>84</b>                                     | <b>102,0</b>   | <b>57,7</b>   | 12         |
| 25407                       | 12147                                    | 16215  | 5648                               | 3951                                     | 237   | 104,8  | 53,8  | 13         |
| 17967                       | 8702                                     | 11256  | 3919                               | 2753                                     | 1314  | 107,5  | 52,0  | 14         |
| 5212                        | 2369                                     | 3311   | 1583                               | 1044                                     | 51  | 100,9  | 62,1  | 15         |
| 4839                        | 2149                                     | 3165   | 1345                               | 925                                      | 47  | 98,3   | 64,4  | 16         |
| 4293                        | 1922                                     | 2815   | 1053                               | 713                                      | 41  | 96,9   | 61,3  | 17         |
| 3389                        | 1533                                     | 2196   | 984                                | 644                                      | 48  | 98,1   | 65,1  | 18         |
| 3660                        | 1665                                     | 2456   | 866                                | 616                                      | 63  | 99,9   | 59,0  | 19         |
| <b>35445</b>                | <b>17257</b>                             | <b>21443</b>   | <b>8011</b>                        | <b>5613</b>                              | <b>1861</b>                                   | <b>108,2</b>   | <b>50,3</b>   | 20         |
| <b>49379</b>                | <b>24397</b>                             | <b>31226</b>   | <b>12648</b>                       | <b>8922</b>                              | <b>2398</b>                                   | <b>111,3</b>   | <b>54,7</b>   | 21         |
| <b>394947</b>               | <b>183973</b>                            | <b>247608</b>  | <b>108747</b>                      | <b>75737</b>                             | <b>108</b>                                    | <b>104,0</b>   | <b>57,8</b>   | 22         |
| <b>21093</b>                | <b>9528</b>                              | <b>13583</b>   | <b>5507</b>                        | <b>3723</b>                              | <b>53</b>                                     | <b>97,9</b>  | <b>60,1</b>   | 23         |
| 6693                        | 3119                                     | 4273   | 1696                               | 1179                                     | 134   | 103,1  | 55,8  | 24         |
| 4628                        | 2167                                     | 2906   | 1247                               | 865                                      | 958   | 103,7  | 55,4  | 25         |
| 1779                        | 760                                      | 1094   | 489                                | 329                                      | 27  | 93,6   | 60,0  | 26         |
| 614                         | 262                                      | 378  | 118                                | 82                                       | 54  | 89,6   | 47,9  | 27         |
| 3507                        | 1561                                     | 2206   | 1019                               | 660                                      | 47  | 94,0   | 61,0  | 28         |
| 2312                        | 1032                                     | 1530   | 668                                | 446                                      | 47  | 96,8   | 69,0  | 29         |
| 3203                        | 1460                                     | 2147   | 736                                | 493                                      | 54  | 97,3   | 62,2  | 30         |
| 3599                        | 1596                                     | 2333   | 899                                | 616                                      | 37  | 96,2   | 59,4  | 31         |

TABL. 1 (17). POWIERZCHNIA I LUDNOŚĆ W 2012 R. (cd.)

Stan w dniu 31 XII  
AREA AND POPULATION IN 2012 (cont.)  
As of 31 XII

| Lp.<br>No. | WYSZCZEGÓLNIENIE<br>SPECIFICATION | Powierzchnia<br>w km <sup>2</sup><br>Area in km <sup>2</sup> | Ludność               |                    |                    |                                  |                |
|------------|-----------------------------------|--|-----------------------|--------------------|--------------------|----------------------------------|----------------|
|            |                                   |  | ogółem<br>grand total | mężczyźni<br>males | kobiety<br>females | w wieku                          |                |
|            |                                   |  |                       |                    |                    | przedprodukcyjnym<br>pre-working | razem<br>total |
|            | <b>PODREGION (SUBREGION)</b>      |  |                       |                    |                    |                                  |                |
|            | <b>RADOMSKI (cd.) (cont.)</b>     |  |                       |                    |                    |                                  |                |
| 1          | <b>Powiat kozienicki</b> .....    | <b>916</b>   | <b>62275</b>          | <b>30945</b>       | <b>31330</b>       | <b>11523</b>                     | <b>5598</b>    |
|            | Gmina miejsko-wiejska:            |  |                       |                    |                    |                                  |                |
|            | Urban-rural gmina:                |  |                       |                    |                    |                                  |                |
| 2          | Kozienice.....                    | 244  | 30636                 | 15009              | 15627              | 5399                             | 2642           |
| 3          | w tym miasto of which city.....   | 10   | 18422                 | 8873               | 9549               | 3023                             | 1485           |
|            | Gminy wiejskie: Rural gminas:     |  |                       |                    |                    |                                  |                |
| 4          | Garbatka-Letnisko.....            | 74   | 5245                  | 2571               | 2674               | 899                              | 445            |
| 5          | Głowaczów.....                    | 186  | 7460                  | 3850               | 3610               | 1467                             | 707            |
| 6          | Gniewoszków.....                  | 84   | 4067                  | 1975               | 2092               | 709                              | 345            |
| 7          | Grabów nad Pilicą.....            | 125  | 3952                  | 2041               | 1911               | 872                              | 425            |
| 8          | Magnuszew.....                    | 141  | 6805                  | 3484               | 3321               | 1383                             | 652            |
| 9          | Sieciechów.....                   | 62   | 4110                  | 2015               | 2095               | 794                              | 382            |
| 10         | <b>Powiat lipski</b> .....        | <b>740</b>   | <b>35892</b>          | <b>17792</b>       | <b>18100</b>       | <b>6216</b>                      | <b>3072</b>    |
|            | Gmina miejsko-wiejska:            |  |                       |                    |                    |                                  |                |
|            | Urban-rural gmina:                |  |                       |                    |                    |                                  |                |
| 11         | Lipsko.....                       | 135  | 11607                 | 5711               | 5896               | 1904                             | 913            |
| 12         | w tym miasto of which city.....   | 16   | 5895                  | 2853               | 3042               | 881                              | 426            |
|            | Gminy wiejskie: Rural gminas:     |  |                       |                    |                    |                                  |                |
| 13         | Chotcza.....                      | 90   | 2499                  | 1252               | 1247               | 431                              | 205            |
| 14         | Ciepielów.....                    | 135  | 5747                  | 2894               | 2853               | 1125                             | 564            |
| 15         | Rzeczniów.....                    | 103  | 4637                  | 2322               | 2315               | 805                              | 403            |
| 16         | Sienno.....                       | 147  | 6098                  | 3057               | 3041               | 1072                             | 529            |
| 17         | Solec nad Wisłą.....              | 130  | 5304                  | 2556               | 2748               | 879                              | 458            |
| 18         | <b>Powiat przysuski</b> .....     | <b>801</b>   | <b>43271</b>          | <b>21482</b>       | <b>21789</b>       | <b>8261</b>                      | <b>4114</b>    |
|            | Gmina miejsko-wiejska:            |  |                       |                    |                    |                                  |                |
|            | Urban-rural gmina:                |  |                       |                    |                    |                                  |                |
| 19         | Przysucha.....                    | 182  | 12443                 | 6033               | 6410               | 2180                             | 1074           |
| 20         | w tym miasto of which city.....   | 7  | 6236                  | 3014               | 3222               | 1032                             | 520            |
|            | Gminy wiejskie: Rural gminas:     |  |                       |                    |                    |                                  |                |
| 21         | Borkowice.....                    | 86   | 4489                  | 2224               | 2265               | 796                              | 384            |
| 22         | Gielniów.....                     | 79   | 4662                  | 2333               | 2329               | 829                              | 408            |
| 23         | Klwów.....                        | 87   | 3479                  | 1730               | 1749               | 695                              | 345            |
| 24         | Odrzywół.....                     | 99   | 4028                  | 2093               | 1935               | 801                              | 393            |
| 25         | Potworów.....                     | 82   | 4300                  | 2158               | 2142               | 942                              | 485            |
| 26         | Rusinów.....                      | 83   | 4391                  | 2191               | 2200               | 921                              | 461            |
| 27         | Wieniawa.....                     | 103  | 5479                  | 2720               | 2759               | 1097                             | 564            |
| 28         | <b>Powiat radomski</b> .....      | <b>1530</b>  | <b>150668</b>         | <b>75045</b>       | <b>75623</b>       | <b>32335</b>                     | <b>15675</b>   |
|            | Gmina miejska: Urban gmina:       |  |                       |                    |                    |                                  |                |
| 29         | Pionki.....                       | 18   | 19550                 | 9406               | 10144              | 3069                             | 1471           |
|            | Gminy miejsko-wiejskie:           |  |                       |                    |                    |                                  |                |
|            | Urban-rural gminas:               |  |                       |                    |                    |                                  |                |
| 30         | liża.....                         | 256  | 15347                 | 7536               | 7811               | 2784                             | 1291           |
| 31         | w tym miasto of which city.....   | 17   | 5111                  | 2489               | 2622               | 861                              | 400            |
| 32         | Skaryszew.....                    | 171  | 14108                 | 7015               | 7093               | 3329                             | 1660           |
| 33         | w tym miasto of which city.....   | 27   | 4285                  | 2107               | 2178               | 982                              | 491            |

| Population aged             |  |  |                                    |  |   |  |   | Lp.<br>No. |
|-----------------------------|--|--|------------------------------------|--|---|--|---|------------|
| produkcyjnym <i>working</i> |  |  | poprodukcyjnym <i>post-working</i> |  | na 1 km <sup>2</sup><br>per 1 km <sup>2</sup> | na 100 mężczyzn<br>przypada kobiet<br><i>females per 100<br/>males</i> | w wieku niepro-<br>dukcyjnym na 100<br>osób w wieku<br>produkcyjnym<br><i>in non-working age<br/>per 100 persons at<br/>working age</i> |            |
| razem<br><i>total</i>       | w tym kobiety<br><i>of which females</i> | z razem w wieku<br>mobilnym<br><i>of total at<br/>mobility age</i> | razem<br><i>total</i>              | w tym kobiety<br><i>of which females</i> |   |  |   |            |
| <b>39805</b>                | <b>18149</b>                             | <b>24342</b>   | <b>10947</b>                       | <b>7583</b>                              | <b>68</b>                                     | <b>101,2</b>   | <b>56,5</b>   | 1          |
| 20053                       | 9366                                     | 12121  | 5184                               | 3619                                     | 126   | 104,1  | 52,8  | 2          |
| 12001                       | 5674                                     | 7090   | 3398                               | 2390                                     | 1763  | 107,6  | 53,5  | 3          |
| 3299                        | 1503                                     | 1946   | 1047                               | 726                                      | 71  | 104,0  | 59,0  | 4          |
| 4666                        | 1988                                     | 2923   | 1327                               | 915                                      | 40  | 93,8   | 59,9  | 5          |
| 2536                        | 1170                                     | 1521   | 822                                | 577                                      | 48  | 105,9  | 60,4  | 6          |
| 2409                        | 1041                                     | 1539   | 671                                | 445                                      | 32  | 93,6   | 64,1  | 7          |
| 4314                        | 1920                                     | 2718   | 1108                               | 749                                      | 48  | 95,3   | 57,7  | 8          |
| 2528                        | 1161                                     | 1574   | 788                                | 552                                      | 66  | 104,0  | 62,6  | 9          |
| <b>22344</b>                | <b>9995</b>                              | <b>13479</b>   | <b>7332</b>                        | <b>5033</b>                              | <b>48</b>                                     | <b>101,7</b>   | <b>60,6</b>   | 10         |
| 7497                        | 3455                                     | 4422   | 2206                               | 1528                                     | 86  | 103,2  | 54,8  | 11         |
| 3922                        | 1849                                     | 2205   | 1092                               | 767                                      | 375   | 106,6  | 50,3  | 12         |
| 1485                        | 641                                      | 891  | 583                                | 401                                      | 28  | 99,6   | 68,3  | 13         |
| 3513                        | 1547                                     | 2214   | 1109                               | 742                                      | 43  | 98,6   | 63,6  | 14         |
| 2877                        | 1259                                     | 1798   | 955                                | 653                                      | 45  | 99,7   | 61,2  | 15         |
| 3764                        | 1645                                     | 2254   | 1262                               | 867                                      | 41  | 99,5   | 62,0  | 16         |
| 3208                        | 1448                                     | 1900   | 1217                               | 842                                      | 41  | 107,5  | 65,3  | 17         |
| <b>26721</b>                | <b>11950</b>                             | <b>16599</b>   | <b>8289</b>                        | <b>5725</b>                              | <b>54</b>                                     | <b>101,4</b>   | <b>61,9</b>   | 18         |
| 7954                        | 3715                                     | 4764   | 2309                               | 1621                                     | 68  | 106,2  | 56,4  | 19         |
| 4170                        | 1953                                     | 2399   | 1034                               | 749                                      | 888   | 106,9  | 49,5  | 20         |
| 2774                        | 1227                                     | 1686   | 919                                | 654                                      | 52  | 101,8  | 61,8  | 21         |
| 2849                        | 1242                                     | 1746   | 984                                | 679                                      | 59  | 99,8   | 63,6  | 22         |
| 2075                        | 926                                      | 1308   | 709                                | 478                                      | 40  | 101,1  | 67,7  | 23         |
| 2416                        | 995                                      | 1503   | 811                                | 547                                      | 41  | 92,5   | 66,7  | 24         |
| 2635                        | 1176                                     | 1698   | 723                                | 481                                      | 53  | 99,3   | 63,2  | 25         |
| 2629                        | 1167                                     | 1692   | 841                                | 572                                      | 53  | 100,4  | 67,0  | 26         |
| 3389                        | 1502                                     | 2202   | 993                                | 693                                      | 53  | 101,4  | 61,7  | 27         |
| <b>96003</b>                | <b>44551</b>                             | <b>62121</b>   | <b>22330</b>                       | <b>15397</b>                             | <b>98</b>                                     | <b>100,8</b>   | <b>56,9</b>   | 28         |
| 12908                       | 6147                                     | 7593   | 3573                               | 2526                                     | 1063  | 107,8  | 51,5  | 29         |
| 9581                        | 4471                                     | 5788   | 2982                               | 2049                                     | 60  | 103,6  | 60,2  | 30         |
| 3175                        | 1479                                     | 1855   | 1075                               | 743                                      | 323   | 105,3  | 61,0  | 31         |
| 8947                        | 4187                                     | 5968   | 1832                               | 1246                                     | 82  | 101,1  | 57,7  | 32         |
| 2821                        | 1359                                     | 1863   | 482                                | 328                                      | 156   | 103,4  | 51,9  | 33         |

TABL. 1 (17). **POWIERZCHNIA I LUDNOŚĆ W 2012 R. (cd.)**  
Stan w dniu 31 XII  
**AREA AND POPULATION IN 2012 (cont.)**  
As of 31 XII

| Lp.<br>No. | WYSZCZEGÓLNIENIE<br>SPECIFICATION                              | Powierzchnia<br>w km <sup>2</sup><br>Area in km <sup>2</sup> | Ludność<br>w wieku    |                    |                    |                                      |                                   |
|------------|--|--|-----------------------|--------------------|--------------------|--------------------------------------|-----------------------------------|
|            |  |  | ogółem<br>grand total | mężczyźni<br>males | kobiety<br>females | przedprodukcyjnym <i>pre-working</i> |                                   |
|            |  |  |                       |                    |                    | razem<br>total                       | w tym kobiety<br>of which females |
|            | <b>PODREGION (SUBREGION)</b>                                   |  |                       |                    |                    |                                      |                                   |
|            | <b>RADOMSKI (dok.) (cont.)</b>                                 |  |                       |                    |                    |                                      |                                   |
|            | <b>Powiat radomski (dok.) (cont.)</b>                          |  |                       |                    |                    |                                      |                                   |
|            | Gminy wiejskie: <i>Rural gminas:</i>                           |  |                       |                    |                    |                                      |                                   |
| 1          | Gózd .....   | 78   | 8406                  | 4234               | 4172               | 1973                                 | 958                               |
| 2          | Jastrzębia .....   | 90   | 6732                  | 3416               | 3316               | 1532                                 | 705                               |
| 3          | Jedlińsk .....   | 139  | 14064                 | 7023               | 7041               | 3277                                 | 1582                              |
| 4          | Jedlnia-Letnisko .....   | 66   | 12348                 | 6143               | 6205               | 2601                                 | 1271                              |
| 5          | Kowala .....   | 75   | 11679                 | 5871               | 5808               | 2861                                 | 1391                              |
| 6          | Pionki .....   | 230  | 10075                 | 5051               | 5024               | 2122                                 | 1063                              |
| 7          | Przytyk .....  | 134  | 7325                  | 3698               | 3627               | 1712                                 | 865                               |
| 8          | Wierzbica .....  | 94   | 10086                 | 5137               | 4949               | 2051                                 | 985                               |
| 9          | Wolanów .....  | 83   | 8631                  | 4333               | 4298               | 2062                                 | 997                               |
| 10         | Zakrzew .....  | 96   | 12317                 | 6182               | 6135               | 2962                                 | 1436                              |
| 11         | <b>Powiat szydłowiecki .....</b>                               | <b>452</b>   | <b>40638</b>          | <b>20240</b>       | <b>20398</b>       | <b>8126</b>                          | <b>3921</b>                       |
|            | Gmina miejsko-wiejska:   |  |                       |                    |                    |                                      |                                   |
|            | <i>Urban-rural gmina:</i>                                      |  |                       |                    |                    |                                      |                                   |
| 12         | Szydłowiec .....   | 138  | 19349                 | 9556               | 9793               | 3623                                 | 1722                              |
| 13         | w tym miasto <i>of which city</i> .....                        | 22   | 12142                 | 5934               | 6208               | 2128                                 | 1036                              |
|            | Gminy wiejskie: <i>Rural gminas:</i>                           |  |                       |                    |                    |                                      |                                   |
| 14         | Chlewiska .....  | 124  | 6183                  | 3064               | 3119               | 1117                                 | 546                               |
| 15         | Jastrząb .....   | 55   | 5232                  | 2579               | 2653               | 1118                                 | 565                               |
| 16         | Mirów .....  | 53   | 3904                  | 2032               | 1872               | 944                                  | 437                               |
| 17         | Orońsko .....  | 82   | 5970                  | 3009               | 2961               | 1324                                 | 651                               |
| 18         | <b>Powiat zwoleński .....</b>                                  | <b>573</b>   | <b>37069</b>          | <b>18479</b>       | <b>18590</b>       | <b>7385</b>                          | <b>3528</b>                       |
|            | Gmina miejsko-wiejska:   |  |                       |                    |                    |                                      |                                   |
|            | <i>Urban-rural gmina:</i>                                      |  |                       |                    |                    |                                      |                                   |
| 19         | Zwoleń .....   | 162  | 15405                 | 7541               | 7864               | 3004                                 | 1422                              |
| 20         | w tym miasto <i>of which city</i> .....                        | 16   | 8211                  | 3927               | 4284               | 1515                                 | 722                               |
|            | Gminy wiejskie: <i>Rural gminas:</i>                           |  |                       |                    |                    |                                      |                                   |
| 21         | Kazanów .....  | 95   | 4652                  | 2355               | 2297               | 1022                                 | 500                               |
| 22         | Policzna .....   | 113  | 5766                  | 2848               | 2918               | 1020                                 | 515                               |
| 23         | Przyłęk .....  | 131  | 6366                  | 3222               | 3144               | 1261                                 | 605                               |
| 24         | Tczów .....  | 72   | 4880                  | 2513               | 2367               | 1078                                 | 486                               |
| 25         | <b>Miasto na prawach powiatu<br/>(City with powiat status)</b> |  |                       |                    |                    |                                      |                                   |
|            | <b>Radom .....</b>   | <b>112</b>   | <b>219703</b>         | <b>104506</b>      | <b>115197</b>      | <b>38576</b>                         | <b>18660</b>                      |
| 26         | <b>PODREGION (SUBREGION)</b>                                   |  |                       |                    |                    |                                      |                                   |
|            | <b>M.ST. WARSZAWA .....</b>                                    | <b>517</b>   | <b>1715517</b>        | <b>786888</b>      | <b>928629</b>      | <b>270387</b>                        | <b>131946</b>                     |
| 27         | <b>Miasto na prawach powiatu<br/>(City with powiat status)</b> |  |                       |                    |                    |                                      |                                   |
|            | <b>m.st. Warszawa .....</b>                                    | <b>517</b>   | <b>1715517</b>        | <b>786888</b>      | <b>928629</b>      | <b>270387</b>                        | <b>131946</b>                     |

| Population aged             |  |  |                                    |  |   |  |   | Lp.<br>No. |
|-----------------------------|--|--|------------------------------------|--|---|--|---|------------|
| produkcyjnym <i>working</i> |  |  | poprodukcyjnym <i>post-working</i> |  | na 1 km <sup>2</sup><br>per 1 km <sup>2</sup> | na 100 mężczyzn<br>przypada kobiet<br><i>females per 100<br/>males</i> | w wieku niepro-<br>dukcyjnym na 100<br>osób w wieku<br>produkcyjnym<br><i>in non-working age<br/>per 100 persons at<br/>working age</i> |            |
| razem<br><i>total</i>       | w tym kobiety<br><i>of which females</i> | z razem w wieku<br>mobilnym<br><i>of total at<br/>mobility age</i> | razem<br><i>total</i>              | w tym kobiety<br><i>of which females</i> |   |  |   |            |
| 5431                        | 2519                                     | 3633   | 1002                               | 695                                      | 108   | 98,5   | 54,8  | 1          |
| 4259                        | 1965                                     | 2775   | 941                                | 646                                      | 75  | 97,1   | 58,1  | 2          |
| 8915                        | 4145                                     | 5928   | 1872                               | 1314                                     | 101   | 100,3  | 57,8  | 3          |
| 7977                        | 3724                                     | 5170   | 1770                               | 1210                                     | 188   | 101,0  | 54,8  | 4          |
| 7319                        | 3409                                     | 5014   | 1499                               | 1008                                     | 156   | 98,9   | 59,6  | 5          |
| 6356                        | 2868                                     | 4143   | 1597                               | 1093                                     | 44  | 99,5   | 58,5  | 6          |
| 4506                        | 2013                                     | 2966   | 1107                               | 749                                      | 55  | 98,1   | 62,6  | 7          |
| 6509                        | 2913                                     | 4210   | 1526                               | 1051                                     | 107   | 96,3   | 55,0  | 8          |
| 5444                        | 2521                                     | 3659   | 1125                               | 780                                      | 104   | 99,2   | 58,5  | 9          |
| 7851                        | 3669                                     | 5274   | 1504                               | 1030                                     | 128   | 99,2   | 56,9  | 10         |
| <b>25691</b>                | <b>11707</b>                             | <b>16375</b>   | <b>6821</b>                        | <b>4770</b>                              | <b>90</b>                                     | <b>100,8</b>   | <b>58,2</b>   | 11         |
| 12510                       | 5806                                     | 7838   | 3216                               | 2265                                     | 140   | 102,5  | 54,7  | 12         |
| 8067                        | 3784                                     | 4928   | 1947                               | 1388                                     | 555   | 104,6  | 50,5  | 13         |
| 3807                        | 1694                                     | 2321   | 1259                               | 879                                      | 50  | 101,8  | 62,4  | 14         |
| 3285                        | 1506                                     | 2152   | 829                                | 582                                      | 96  | 102,9  | 59,3  | 15         |
| 2355                        | 1020                                     | 1595   | 605                                | 415                                      | 74  | 92,1   | 65,8  | 16         |
| 3734                        | 1681                                     | 2469   | 912                                | 629                                      | 73  | 98,4   | 59,9  | 17         |
| <b>23173</b>                | <b>10565</b>                             | <b>14697</b>   | <b>6511</b>                        | <b>4497</b>                              | <b>65</b>                                     | <b>100,6</b>   | <b>60,0</b>   | 18         |
| 9770                        | 4598                                     | 6199   | 2631                               | 1844                                     | 95  | 104,3  | 57,7  | 19         |
| 5259                        | 2537                                     | 3265   | 1437                               | 1025                                     | 516   | 109,1  | 56,1  | 20         |
| 2823                        | 1247                                     | 1807   | 807                                | 550                                      | 49  | 97,5   | 64,8  | 21         |
| 3630                        | 1632                                     | 2223   | 1116                               | 771                                      | 51  | 102,5  | 58,8  | 22         |
| 3870                        | 1700                                     | 2445   | 1235                               | 839                                      | 48  | 97,6   | 64,5  | 23         |
| 3080                        | 1388                                     | 2023   | 722                                | 493                                      | 68  | 94,2   | 58,4  | 24         |
| <b>140117</b>               | <b>67528</b>                             | <b>86412</b>   | <b>41010</b>                       | <b>29009</b>                             | <b>1965</b>                                   | <b>110,2</b>   | <b>56,8</b>   | 25         |
| <b>1067975</b>              | <b>534258</b>                            | <b>683131</b>  | <b>377155</b>                      | <b>262425</b>                            | <b>3317</b>                                   | <b>118,0</b>   | <b>60,6</b>   | 26         |
| <b>1067975</b>              | <b>534258</b>                            | <b>683131</b>  | <b>377155</b>                      | <b>262425</b>                            | <b>3317</b>                                   | <b>118,0</b>   | <b>60,6</b>   | 27         |

TABL. 1 (17). **POWIERZCHNIA I LUDNOŚĆ W 2012 R. (cd.)**  
Stan w dniu 31 XII  
**AREA AND POPULATION IN 2012 (cont.)**  
As of 31 XII

| Lp.<br>No. | WYSZCZEGÓLNIENIE<br>SPECIFICATION                         | Powierzchnia<br>w km <sup>2</sup><br>Area in km <sup>2</sup> | Ludność               |                    |                    |                                  |                |
|------------|---|--|-----------------------|--------------------|--------------------|----------------------------------|----------------|
|            |   |  | ogółem<br>grand total | mężczyźni<br>males | kobiety<br>females | w wieku                          |                |
|            |   |  |                       |                    |                    | przedprodukcyjnym<br>pre-working | razem<br>total |
| 1          | <b>PODREGION (SUBREGION)<br/>WARSZAWSKI WSCHODNI ....</b> | <b>5104</b>  | <b>793363</b>         | <b>385125</b>      | <b>408238</b>      | <b>165088</b>                    | <b>80417</b>   |
| 2          | <b>Powiat garwoliński .....</b>                           | <b>1285</b>  | <b>108592</b>         | <b>53911</b>       | <b>54681</b>       | <b>23691</b>                     | <b>11610</b>   |
|            | Gminy miejskie: <i>Urban gminas:</i>                      |  |                       |                    |                    |                                  |                |
| 3          | Garwolin .....  | 22   | 17147                 | 8250               | 8897               | 3680                             | 1790           |
| 4          | Łaskarzew .....   | 15   | 4929                  | 2425               | 2504               | 980                              | 482            |
|            | Gminy miejsko-wiejskie:<br><i>Urban-rural gminas:</i>     |  |                       |                    |                    |                                  |                |
| 5          | Pilawa .....  | 77   | 10764                 | 5330               | 5434               | 2334                             | 1121           |
| 6          | w tym miasto <i>of which city</i> .....                   | 7  | 4374                  | 2144               | 2230               | 989                              | 454            |
| 7          | Żelechów .....  | 87   | 8471                  | 4268               | 4203               | 1850                             | 894            |
| 8          | w tym miasto <i>of which city</i> .....                   | 12   | 4152                  | 2052               | 2100               | 885                              | 425            |
|            | Gminy wiejskie: <i>Rural gminas:</i>                      |  |                       |                    |                    |                                  |                |
| 9          | Borowie .....   | 80   | 5234                  | 2660               | 2574               | 1177                             | 564            |
| 10         | Garwolin .....  | 136  | 12744                 | 6312               | 6432               | 3075                             | 1549           |
| 11         | Górzno .....  | 91   | 6326                  | 3150               | 3176               | 1411                             | 685            |
| 12         | Łaskarzew .....   | 88   | 5481                  | 2722               | 2759               | 1233                             | 632            |
| 13         | Maciejowice .....   | 175  | 7233                  | 3737               | 3496               | 1486                             | 708            |
| 14         | Miastków Kościelny .....                                  | 85   | 4974                  | 2520               | 2454               | 1039                             | 490            |
| 15         | Parysów .....   | 64   | 4061                  | 2046               | 2015               | 957                              | 467            |
| 16         | Sobolew .....   | 95   | 8300                  | 4081               | 4219               | 1849                             | 923            |
| 17         | Trojanów .....  | 152  | 7558                  | 3746               | 3812               | 1555                             | 777            |
| 18         | Wilga .....   | 118  | 5370                  | 2664               | 2706               | 1065                             | 528            |
| 19         | <b>Powiat legionowski .....</b>                           | <b>390</b>   | <b>109889</b>         | <b>53103</b>       | <b>56786</b>       | <b>22898</b>                     | <b>11042</b>   |
|            | Gmina miejska: <i>Urban gmina:</i>                        |  |                       |                    |                    |                                  |                |
| 20         | Legionowo .....   | 14   | 54109                 | 25720              | 28389              | 10406                            | 5007           |
|            | Gmina miejsko-wiejska:<br><i>Urban-rural gmina:</i>       |  |                       |                    |                    |                                  |                |
| 21         | Serock .....  | 110  | 13394                 | 6600               | 6794               | 2789                             | 1344           |
| 22         | w tym miasto <i>of which city</i> .....                   | 13   | 4089                  | 1993               | 2096               | 838                              | 401            |
|            | Gminy wiejskie: <i>Rural gminas:</i>                      |  |                       |                    |                    |                                  |                |
| 23         | Jabłonna .....  | 65   | 17202                 | 8411               | 8791               | 4173                             | 2022           |
| 24         | Nieporęt .....  | 96   | 13292                 | 6460               | 6832               | 3002                             | 1453           |
| 25         | Wieliszew .....   | 105  | 11892                 | 5912               | 5980               | 2528                             | 1216           |
| 26         | <b>Powiat miński .....</b>                                | <b>1164</b>  | <b>148929</b>         | <b>72650</b>       | <b>76279</b>       | <b>30760</b>                     | <b>15018</b>   |
|            | Gminy miejskie: <i>Urban gminas:</i>                      |  |                       |                    |                    |                                  |                |
| 27         | Mińsk Mazowiecki .....                                    | 13   | 39668                 | 18808              | 20860              | 8136                             | 3927           |
| 28         | Sulejówek .....   | 19   | 19328                 | 9090               | 10238              | 3581                             | 1807           |
|            | Gminy miejsko-wiejskie:<br><i>Urban-rural gminas:</i>     |  |                       |                    |                    |                                  |                |
| 29         | Halinów .....   | 63   | 14769                 | 7261               | 7508               | 3486                             | 1669           |
| 30         | w tym miasto <i>of which city</i> .....                   | 4  | 3612                  | 1782               | 1830               | 774                              | 353            |
| 31         | Kaluszyn .....  | 94   | 5993                  | 3002               | 2991               | 1185                             | 563            |
| 32         | w tym miasto <i>of which city</i> .....                   | 12   | 2945                  | 1458               | 1487               | 614                              | 295            |
|            | Gminy wiejskie: <i>Rural gminas:</i>                      |  |                       |                    |                    |                                  |                |
| 33         | Cegłów .....  | 96   | 6184                  | 3061               | 3123               | 1080                             | 548            |
| 34         | Dębe Wielkie .....  | 78   | 9390                  | 4677               | 4713               | 2080                             | 979            |
| 35         | Dobre .....   | 125  | 6022                  | 3064               | 2958               | 1240                             | 616            |
| 36         | Jakubów .....   | 87   | 5077                  | 2553               | 2524               | 1096                             | 542            |
| 37         | Latowicz .....  | 114  | 5488                  | 2753               | 2735               | 1204                             | 592            |
| 38         | Mińsk Mazowiecki .....                                    | 112  | 14323                 | 7096               | 7227               | 3108                             | 1519           |
| 39         | Mrozy .....   | 145  | 8738                  | 4319               | 4419               | 1692                             | 847            |
| 40         | Siennica .....  | 111  | 7344                  | 3654               | 3690               | 1459                             | 709            |
| 41         | Stanisławów .....   | 107  | 6605                  | 3312               | 3293               | 1413                             | 700            |

| Population           |                                   |  |                             |                                   |   |  |  | Lp.<br>No. |
|----------------------|-----------------------------------|--|-----------------------------|-----------------------------------|---|--|--|------------|
| aged                 |                                   |  |                             |                                   | na 1 km <sup>2</sup><br>per 1 km <sup>2</sup> | na 100 mężczyzn<br>przypada kobiet<br>females per 100<br>males | w wieku niepro-<br>dukcyjnym na 100<br>osób w wieku<br>produkcyjnym<br>in non-working age<br>per 100 persons at<br>working age |            |
| produkcyjnym working |                                   |  | poprodukcyjnym post-working |                                   |   |  |  |            |
| razem<br>total       | w tym kobiety<br>of which females | z razem w wieku<br>mobilnym<br>of total at<br>mobility age | razem<br>total              | w tym kobiety<br>of which females |   |  |  |            |
| <b>501438</b>        | <b>239802</b>                     | <b>323069</b>  | <b>126837</b>               | <b>88019</b>                      | <b>155</b>                                    | <b>106,0</b>   | <b>58,2</b>  | 1          |
| <b>67481</b>         | <b>31177</b>                      | <b>43985</b>   | <b>17420</b>                | <b>11894</b>                      | <b>85</b>                                     | <b>101,4</b>   | <b>60,9</b>  | 2          |
| 10758                | 5198                              | 6993   | 2709                        | 1909                              | 777   | 107,8  | 59,4   | 3          |
| 3220                 | 1514                              | 2079   | 729                         | 508                               | 321   | 103,3  | 53,1   | 4          |
| 6877                 | 3238                              | 4480   | 1553                        | 1075                              | 140   | 102,0  | 56,5   | 5          |
| 2861                 | 1410                              | 1869   | 524                         | 366                               | 661   | 104,0  | 52,9   | 6          |
| 5355                 | 2438                              | 3422   | 1266                        | 871                               | 97  | 98,5   | 58,2   | 7          |
| 2717                 | 1281                              | 1653   | 550                         | 394                               | 342   | 102,3  | 52,8   | 8          |
| 3163                 | 1398                              | 2105   | 894                         | 612                               | 65  | 96,8   | 65,5   | 9          |
| 7857                 | 3660                              | 5294   | 1812                        | 1223                              | 94  | 101,9  | 62,2   | 10         |
| 3937                 | 1822                              | 2649   | 978                         | 669                               | 69  | 100,8  | 60,7   | 11         |
| 3452                 | 1584                              | 2286   | 796                         | 543                               | 63  | 101,4  | 58,8   | 12         |
| 4413                 | 1938                              | 2782   | 1334                        | 850                               | 42  | 93,6   | 63,9   | 13         |
| 3025                 | 1344                              | 1998   | 910                         | 620                               | 58  | 97,4   | 64,4   | 14         |
| 2445                 | 1094                              | 1621   | 659                         | 454                               | 63  | 98,5   | 66,1   | 15         |
| 5127                 | 2373                              | 3294   | 1324                        | 923                               | 88  | 103,4  | 61,9   | 16         |
| 4551                 | 2060                              | 2881   | 1452                        | 975                               | 50  | 101,8  | 66,1   | 17         |
| 3301                 | 1516                              | 2101   | 1004                        | 662                               | 45  | 101,6  | 62,7   | 18         |
| <b>69988</b>         | <b>33851</b>                      | <b>45202</b>   | <b>17003</b>                | <b>11893</b>                      | <b>282</b>                                    | <b>106,9</b>   | <b>57,0</b>  | 19         |
| 33902                | 16401                             | 21927  | 9801                        | 6981                              | 3996  | 110,4  | 59,6   | 20         |
| 8737                 | 4162                              | 5447   | 1868                        | 1288                              | 121   | 102,9  | 53,3   | 21         |
| 2666                 | 1286                              | 1638   | 585                         | 409                               | 304   | 105,2  | 53,4   | 22         |
| 11131                | 5482                              | 7628   | 1898                        | 1287                              | 265   | 104,5  | 54,5   | 23         |
| 8425                 | 4113                              | 5249   | 1865                        | 1266                              | 139   | 105,8  | 57,8   | 24         |
| 7793                 | 3693                              | 4951   | 1571                        | 1071                              | 112   | 101,2  | 52,6   | 25         |
| <b>93554</b>         | <b>44236</b>                      | <b>59641</b>   | <b>24615</b>                | <b>17025</b>                      | <b>128</b>                                    | <b>105,0</b>   | <b>59,2</b>  | 26         |
| 24963                | 12281                             | 16208  | 6569                        | 4652                              | 3010  | 110,9  | 58,9   | 27         |
| 12112                | 5918                              | 7434   | 3635                        | 2513                              | 1001  | 112,6  | 59,6   | 28         |
| 9348                 | 4510                              | 6161   | 1935                        | 1329                              | 234   | 103,4  | 58,0   | 29         |
| 2294                 | 1105                              | 1485   | 544                         | 372                               | 1272  | 102,7  | 57,5   | 30         |
| 3731                 | 1697                              | 2317   | 1077                        | 731                               | 63  | 99,6   | 60,6   | 31         |
| 1879                 | 877                               | 1167   | 452                         | 315                               | 239   | 102,0  | 56,7   | 32         |
| 3803                 | 1693                              | 2262   | 1301                        | 882                               | 65  | 102,0  | 62,6   | 33         |
| 5966                 | 2802                              | 3912   | 1344                        | 932                               | 121   | 100,8  | 57,4   | 34         |
| 3724                 | 1650                              | 2306   | 1058                        | 692                               | 48  | 96,5   | 61,7   | 35         |
| 3107                 | 1405                              | 2033   | 874                         | 577                               | 58  | 98,9   | 63,4   | 36         |
| 3337                 | 1496                              | 2104   | 947                         | 647                               | 48  | 99,3   | 64,5   | 37         |
| 9218                 | 4321                              | 5917   | 1997                        | 1387                              | 128   | 101,8  | 55,4   | 38         |
| 5435                 | 2420                              | 3404   | 1611                        | 1152                              | 60  | 102,3  | 60,8   | 39         |
| 4619                 | 2125                              | 2885   | 1266                        | 856                               | 66  | 101,0  | 59,0   | 40         |
| 4191                 | 1918                              | 2698   | 1001                        | 675                               | 62  | 99,4   | 57,6   | 41         |

TABL. 1 (17). POWIERZCHNIA I LUDNOŚĆ W 2012 R. (cd.)

Stan w dniu 31 XII  
AREA AND POPULATION IN 2012 (cont.)  
As of 31 XII

| Lp.<br>No. | WYSZCZEGÓLNIENIE<br>SPECIFICATION                                       | Powierzchnia<br>w km <sup>2</sup><br>Area in km <sup>2</sup> | Ludność               |                    |                    |                                  |                |
|------------|---|--|-----------------------|--------------------|--------------------|----------------------------------|----------------|
|            |   |  | ogółem<br>grand total | mężczyźni<br>males | kobiety<br>females | w wieku                          |                |
|            |   |  |                       |                    |                    | przedprodukcyjnym<br>pre-working | razem<br>total |
|            | <b>PODREGION (SUBREGION)<br/>WARSZAWSKI WSCHODNI<br/>(dok.) (cont.)</b> |  |                       |                    |                    |                                  |                |
| 1          | <b>Powiat nowodworski.....</b>  | <b>695</b>   | <b>78321</b>          | <b>38228</b>       | <b>40093</b>       | <b>15105</b>                     | <b>7364</b>    |
|            | Gmina miejska: <i>Urban gmina:</i>                                      |  |                       |                    |                    |                                  |                |
| 2          | Nowy Dwór Mazowiecki.....   | 28   | 28261                 | 13562              | 14699              | 5323                             | 2563           |
|            | Gminy miejsko-wiejskie:<br><i>Urban-rural gminas:</i>                   |  |                       |                    |                    |                                  |                |
| 3          | Nasielsk.....   | 206  | 19780                 | 9826               | 9954               | 3934                             | 1902           |
| 4          | w tym miasto <i>of which city</i> .....                                 | 13   | 7665                  | 3794               | 3871               | 1413                             | 647            |
| 5          | Zakroczym.....  | 72   | 6196                  | 3048               | 3148               | 1184                             | 591            |
| 6          | w tym miasto <i>of which city</i> .....                                 | 20   | 3249                  | 1606               | 1643               | 590                              | 286            |
|            | Gminy wiejskie: <i>Rural gminas:</i>                                    |  |                       |                    |                    |                                  |                |
| 7          | Czosnów.....  | 128  | 9619                  | 4696               | 4923               | 1902                             | 936            |
| 8          | Leoncin.....  | 158  | 5473                  | 2699               | 2774               | 1057                             | 539            |
| 9          | Pomiechówek.....  | 103  | 8992                  | 4397               | 4595               | 1705                             | 833            |
| 10         | <b>Powiat otwocki.....</b>  | <b>616</b>   | <b>121977</b>         | <b>58334</b>       | <b>63643</b>       | <b>23632</b>                     | <b>11562</b>   |
|            | Gminy miejskie: <i>Urban gminas:</i>                                    |  |                       |                    |                    |                                  |                |
| 11         | Józefów.....  | 24   | 19947                 | 9377               | 10570              | 4301                             | 2144           |
| 12         | Otwock.....   | 47   | 44944                 | 21093              | 23851              | 8171                             | 3947           |
|            | Gmina miejsko-wiejska:<br><i>Urban-rural gmina:</i>                     |  |                       |                    |                    |                                  |                |
| 13         | Karczew.....  | 82   | 16041                 | 7716               | 8325               | 2820                             | 1424           |
| 14         | w tym miasto <i>of which city</i> .....                                 | 28   | 10177                 | 4887               | 5290               | 1662                             | 804            |
|            | Gminy wiejskie: <i>Rural gminas:</i>                                    |  |                       |                    |                    |                                  |                |
| 15         | Celestynów.....   | 89   | 11547                 | 5622               | 5925               | 2321                             | 1127           |
| 16         | Kobiel.....   | 106  | 8111                  | 4001               | 4110               | 1601                             | 782            |
| 17         | Osieck.....   | 68   | 3534                  | 1729               | 1805               | 705                              | 364            |
| 18         | Sobienie-Jeziory.....   | 98   | 6332                  | 3126               | 3206               | 1122                             | 544            |
| 19         | Wiązowna.....   | 102  | 11521                 | 5670               | 5851               | 2591                             | 1230           |
| 20         | <b>Powiat wołomiński.....</b>   | <b>954</b>   | <b>225655</b>         | <b>108899</b>      | <b>116756</b>      | <b>49002</b>                     | <b>23821</b>   |
|            | Gminy miejskie: <i>Urban gminas:</i>                                    |  |                       |                    |                    |                                  |                |
| 21         | Kobyłka.....  | 20   | 20458                 | 9898               | 10560              | 4330                             | 2124           |
| 22         | Marki.....  | 26   | 28288                 | 13521              | 14767              | 6719                             | 3291           |
| 23         | Ząbki.....  | 11   | 30879                 | 14592              | 16287              | 7456                             | 3623           |
| 24         | Zielonka.....   | 79   | 17394                 | 8213               | 9181               | 3386                             | 1683           |
|            | Gminy miejsko-wiejskie:<br><i>Urban-rural gminas:</i>                   |  |                       |                    |                    |                                  |                |
| 25         | Radzymin.....   | 130  | 23959                 | 11713              | 12246              | 5538                             | 2621           |
| 26         | w tym miasto <i>of which city</i> .....                                 | 23   | 10993                 | 5267               | 5726               | 2510                             | 1167           |
| 27         | Tłuszcz.....  | 103  | 19431                 | 9535               | 9896               | 4198                             | 1998           |
| 28         | w tym miasto <i>of which city</i> .....                                 | 8  | 7960                  | 3822               | 4138               | 1653                             | 798            |
| 29         | Wołomin.....  | 62   | 51484                 | 24495              | 26989              | 10108                            | 4950           |
| 30         | w tym miasto <i>of which city</i> .....                                 | 17   | 37459                 | 17647              | 19812              | 6974                             | 3410           |
|            | Gminy wiejskie: <i>Rural gminas:</i>                                    |  |                       |                    |                    |                                  |                |
| 31         | Dąbrowka.....   | 109  | 7714                  | 3852               | 3862               | 1772                             | 854            |
| 32         | Jadów.....  | 116  | 7731                  | 3863               | 3868               | 1520                             | 733            |
| 33         | Klembów.....  | 86   | 9411                  | 4656               | 4755               | 2095                             | 1007           |
| 34         | Poświętne.....  | 104  | 6052                  | 3071               | 2981               | 1331                             | 664            |
| 35         | Strachówka.....   | 108  | 2854                  | 1490               | 1364               | 549                              | 273            |

| Population           |                                   |  |                             |                                   |   |  |  | Lp.<br>No. |
|----------------------|-----------------------------------|--|-----------------------------|-----------------------------------|---|--|--|------------|
| aged                 |                                   |  |                             |                                   | na 1 km <sup>2</sup><br>per 1 km <sup>2</sup> | na 100 mężczyzn<br>przypada kobiet<br>females per 100<br>males | w wieku niepro-<br>dukcyjnym na 100<br>osób w wieku<br>produkcyjnym<br>in non-working age<br>per 100 persons at<br>working age |            |
| produkcyjnym working |                                   |  | poprodukcyjnym post-working |                                   |   |  |  |            |
| razem<br>total       | w tym kobiety<br>of which females | z razem w wieku<br>mobilnym<br>of total at<br>mobility age | razem<br>total              | w tym kobiety<br>of which females |   |  |  |            |
| <b>50565</b>         | <b>23904</b>                      | <b>31362</b>   | <b>12651</b>                | <b>8825</b>                       | <b>113</b>                                    | <b>104,9</b>   | <b>54,9</b>  | 1          |
| 18228                | 8824                              | 11388  | 4710                        | 3312                              | 1002  | 108,4  | 55,0   | 2          |
| 12807                | 5949                              | 8085   | 3039                        | 2103                              | 96  | 101,3  | 54,4   | 3          |
| 5086                 | 2391                              | 3105   | 1166                        | 833                               | 610   | 102,0  | 50,7   | 4          |
| 4065                 | 1879                              | 2457   | 947                         | 678                               | 86  | 103,3  | 52,4   | 5          |
| 2157                 | 987                               | 1261   | 502                         | 370                               | 163   | 102,3  | 50,6   | 6          |
| 6238                 | 2940                              | 3812   | 1479                        | 1047                              | 75  | 104,8  | 54,2   | 7          |
| 3509                 | 1626                              | 2176   | 907                         | 609                               | 35  | 102,8  | 56,0   | 8          |
| 5718                 | 2686                              | 3444   | 1569                        | 1076                              | 88  | 104,5  | 57,3   | 9          |
| <b>76107</b>         | <b>36638</b>                      | <b>47791</b>   | <b>22238</b>                | <b>15443</b>                      | <b>198</b>                                    | <b>109,1</b>   | <b>60,3</b>  | 10         |
| 12154                | 6032                              | 7573   | 3492                        | 2394                              | 834   | 112,7  | 64,1   | 11         |
| 27544                | 13432                             | 17293  | 9229                        | 6472                              | 950   | 113,1  | 63,2   | 12         |
| 10383                | 4920                              | 6363   | 2838                        | 1981                              | 197   | 107,9  | 54,5   | 13         |
| 6621                 | 3149                              | 4019   | 1894                        | 1337                              | 362   | 108,2  | 53,7   | 14         |
| 7422                 | 3536                              | 4732   | 1804                        | 1262                              | 130   | 105,4  | 55,6   | 15         |
| 5119                 | 2371                              | 3235   | 1391                        | 957                               | 76  | 102,7  | 58,4   | 16         |
| 2181                 | 1001                              | 1420   | 648                         | 440                               | 52  | 104,4  | 62,0   | 17         |
| 3965                 | 1821                              | 2470   | 1245                        | 841                               | 65  | 102,6  | 59,7   | 18         |
| 7339                 | 3525                              | 4705   | 1591                        | 1096                              | 113   | 103,2  | 57,0   | 19         |
| <b>143743</b>        | <b>69996</b>                      | <b>95088</b>   | <b>32910</b>                | <b>22939</b>                      | <b>237</b>                                    | <b>107,2</b>   | <b>57,0</b>  | 20         |
| 13187                | 6379                              | 8498   | 2941                        | 2057                              | 1042  | 106,7  | 55,1   | 21         |
| 18125                | 9055                              | 12350  | 3444                        | 2421                              | 1082  | 109,2  | 56,1   | 22         |
| 19818                | 10193                             | 14530  | 3605                        | 2471                              | 2812  | 111,6  | 55,8   | 23         |
| 10552                | 5204                              | 6627   | 3456                        | 2294                              | 219   | 111,8  | 64,8   | 24         |
| 15393                | 7432                              | 10278  | 3028                        | 2193                              | 184   | 104,6  | 55,6   | 25         |
| 6981                 | 3460                              | 4796   | 1502                        | 1099                              | 470   | 108,7  | 57,5   | 26         |
| 12565                | 5986                              | 8193   | 2668                        | 1912                              | 189   | 103,8  | 54,6   | 27         |
| 5271                 | 2585                              | 3337   | 1036                        | 755                               | 1006  | 108,3  | 51,0   | 28         |
| 32861                | 16052                             | 20923  | 8515                        | 5987                              | 835   | 110,2  | 56,7   | 29         |
| 23740                | 11645                             | 15013  | 6745                        | 4757                              | 2173  | 112,3  | 57,8   | 30         |
| 4848                 | 2284                              | 3166   | 1094                        | 724                               | 71  | 100,3  | 59,1   | 31         |
| 4848                 | 2172                              | 3033   | 1363                        | 963                               | 66  | 100,1  | 59,5   | 32         |
| 5912                 | 2768                              | 3831   | 1404                        | 980                               | 110   | 102,1  | 59,2   | 33         |
| 3885                 | 1756                              | 2548   | 836                         | 561                               | 58  | 97,1   | 55,8   | 34         |
| 1749                 | 715                               | 1111   | 556                         | 376                               | 26  | 91,5   | 63,2   | 35         |

TABL. 1 (17). POWIERZCHNIA I LUDNOŚĆ W 2012 R. (cd.)

Stan w dniu 31 XII  
AREA AND POPULATION IN 2012 (cont.)  
As of 31 XII

| Lp.<br>No. | WYSZCZEGÓLNIENIE<br>SPECIFICATION                          | Powierzchnia<br>w km <sup>2</sup><br>Area in km <sup>2</sup> | Ludność               |                    |                    |                                  |                |
|------------|--|--|-----------------------|--------------------|--------------------|----------------------------------|----------------|
|            |  |  | ogółem<br>grand total | mężczyźni<br>males | kobiety<br>females | w wieku                          |                |
|            |  |  |                       |                    |                    | przedprodukcyjnym<br>pre-working | razem<br>total |
| 1          | <b>PODREGION (SUBREGION)<br/>WARSZAWSKI ZACHODNI .....</b> | <b>4304</b>  | <b>783263</b>         | <b>376541</b>      | <b>406722</b>      | <b>155501</b>                    | <b>75758</b>   |
| 2          | <b>Powiat grodziski .....</b>                              | <b>367</b>   | <b>87519</b>          | <b>41844</b>       | <b>45675</b>       | <b>17520</b>                     | <b>8494</b>    |
|            | Gminy miejskie: <i>Urban gminas:</i>                       |  |                       |                    |                    |                                  |                |
| 3          | Milanówek .....  | 13   | 16387                 | 7651               | 8736               | 2891                             | 1438           |
| 4          | Podkowa Leśna.....   | 10   | 3923                  | 1832               | 2091               | 716                              | 339            |
|            | Gmina miejsko-wiejska:<br><i>Urban-rural gmina:</i>        |  |                       |                    |                    |                                  |                |
| 5          | Grodzisk Mazowiecki .....                                  | 107  | 43353                 | 20543              | 22810              | 8860                             | 4318           |
| 6          | w tym miasto <i>of which city</i> .....                    | 14   | 29763                 | 13889              | 15874              | 5760                             | 2852           |
|            | Gminy wiejskie: <i>Rural gminas:</i>                       |  |                       |                    |                    |                                  |                |
| 7          | Baranów .....  | 76   | 5045                  | 2515               | 2530               | 1036                             | 485            |
| 8          | Jaktorów .....   | 55   | 11131                 | 5467               | 5664               | 2298                             | 1107           |
| 9          | Żabia Wola .....   | 106  | 7680                  | 3836               | 3844               | 1719                             | 807            |
| 10         | <b>Powiat grójcecki .....</b>                              | <b>1268</b>  | <b>98643</b>          | <b>48628</b>       | <b>50015</b>       | <b>18932</b>                     | <b>9096</b>    |
|            | Gminy miejsko-wiejskie:<br><i>Urban-rural gminas:</i>      |  |                       |                    |                    |                                  |                |
| 11         | Grójec.....  | 121  | 25125                 | 12143              | 12982              | 4920                             | 2392           |
| 12         | w tym miasto <i>of which city</i> .....                    | 8  | 16333                 | 7758               | 8575               | 3167                             | 1556           |
| 13         | Mogielnica .....   | 141  | 9008                  | 4486               | 4522               | 1584                             | 730            |
| 14         | w tym miasto <i>of which city</i> .....                    | 13   | 2417                  | 1172               | 1245               | 412                              | 178            |
| 15         | Nowe Miasto nad Pilicą .....                               | 159  | 8188                  | 3993               | 4195               | 1253                             | 615            |
| 16         | w tym miasto <i>of which city</i> .....                    | 11   | 3980                  | 1885               | 2095               | 608                              | 293            |
| 17         | Warka .....  | 202  | 19133                 | 9363               | 9770               | 3724                             | 1791           |
| 18         | w tym miasto <i>of which city</i> .....                    | 27   | 11666                 | 5659               | 6007               | 2239                             | 1070           |
|            | Gminy wiejskie: <i>Rural gminas:</i>                       |  |                       |                    |                    |                                  |                |
| 19         | Belsk Duży .....   | 108  | 6641                  | 3273               | 3368               | 1263                             | 641            |
| 20         | Błędów.....  | 134  | 7722                  | 3849               | 3873               | 1484                             | 717            |
| 21         | Chynów .....   | 135  | 9710                  | 4879               | 4831               | 1922                             | 906            |
| 22         | Goszczyn.....  | 58   | 3000                  | 1549               | 1451               | 696                              | 317            |
| 23         | Jasieniec .....  | 108  | 5415                  | 2712               | 2703               | 1121                             | 533            |
| 24         | Pniewy .....   | 102  | 4701                  | 2381               | 2320               | 965                              | 454            |
| 25         | <b>Powiat piaseczyński.....</b>                            | <b>621</b>   | <b>168935</b>         | <b>80732</b>       | <b>88203</b>       | <b>36538</b>                     | <b>17921</b>   |
|            | Gminy miejsko-wiejskie:<br><i>Urban-rural gminas:</i>      |  |                       |                    |                    |                                  |                |
| 26         | Góra Kalwaria .....  | 144  | 25701                 | 12437              | 13264              | 5059                             | 2474           |
| 27         | w tym miasto <i>of which city</i> .....                    | 14   | 11651                 | 5531               | 6120               | 2242                             | 1106           |
| 28         | Konstancin-Jeziorna .....                                  | 79   | 24895                 | 11780              | 13115              | 4472                             | 2195           |
| 29         | w tym miasto <i>of which city</i> .....                    | 18   | 17473                 | 8150               | 9323               | 3017                             | 1472           |
| 30         | Piaseczno.....   | 128  | 75008                 | 35442              | 39566              | 16836                            | 8254           |
| 31         | w tym miasto <i>of which city</i> .....                    | 16   | 44017                 | 20699              | 23318              | 9329                             | 4530           |
| 32         | Tarczyn.....   | 114  | 11205                 | 5472               | 5733               | 2258                             | 1123           |
| 33         | w tym miasto <i>of which city</i> .....                    | 5  | 4121                  | 1916               | 2205               | 796                              | 422            |
|            | Gminy wiejskie: <i>Rural gminas:</i>                       |  |                       |                    |                    |                                  |                |
| 34         | Lesznowola .....   | 69   | 22185                 | 10771              | 11414              | 5678                             | 2761           |
| 35         | Prażmów .....  | 87   | 9941                  | 4830               | 5111               | 2235                             | 1114           |

| Population                  |  |  |                                    |  |   |  |  |    | Lp.<br>No. |
|-----------------------------|--|--|------------------------------------|--|---|--|--|----|------------|
| aged                        |  |  |                                    |  | na 1 km <sup>2</sup><br>per 1 km <sup>2</sup> | na 100 mężczyzn<br>przypada kobiet<br>females per 100<br>males | w wieku niepro-<br>dukcyjnym na 100<br>osób w wieku<br>produkcyjnym<br>in non-working age<br>per 100 persons at<br>working age |    |            |
| produkcyjnym <i>working</i> |  |  | poprodukcyjnym <i>post-working</i> |  |   |  |  |    |            |
| razem<br><i>total</i>       | w tym kobiety<br><i>of which females</i> | z razem w wieku<br>mobilnym<br><i>of total at<br/>mobility age</i> | razem<br><i>total</i>              | w tym kobiety<br><i>of which females</i> |   |  |  |    |            |
| <b>493988</b>               | <b>238479</b>                            | <b>311846</b>  | <b>133774</b>                      | <b>92485</b>                             | <b>182</b>                                    | <b>108,0</b>   | <b>58,6</b>  | 1  |            |
| <b>54970</b>                | <b>26696</b>                             | <b>34463</b>   | <b>15029</b>                       | <b>10485</b>                             | <b>238</b>                                    | <b>109,2</b>   | <b>59,2</b>  | 2  |            |
| 10235                       | 5019                                     | 6136   | 3261                               | 2279                                     | 1219  | 114,2  | 60,1   | 3  |            |
| 2288                        | 1169                                     | 1275   | 919                                | 583                                      | 387   | 114,1  | 71,5   | 4  |            |
| 27288                       | 13390                                    | 17411  | 7205                               | 5102                                     | 404   | 111,0  | 58,9   | 5  |            |
| 18547                       | 9129                                     | 11802  | 5456                               | 3893                                     | 2256  | 114,3  | 60,5   | 6  |            |
| 3170                        | 1448                                     | 2030   | 839                                | 597                                      | 67  | 100,6  | 59,1   | 7  |            |
| 7118                        | 3376                                     | 4476   | 1715                               | 1181                                     | 201   | 103,6  | 56,4   | 8  |            |
| 4871                        | 2294                                     | 3135   | 1090                               | 743                                      | 73  | 100,2  | 57,7   | 9  |            |
| <b>62252</b>                | <b>28966</b>                             | <b>38530</b>   | <b>17459</b>                       | <b>11953</b>                             | <b>78</b>                                     | <b>102,9</b>   | <b>58,5</b>  | 10 |            |
| 15998                       | 7654                                     | 10103  | 4207                               | 2936                                     | 207   | 106,9  | 57,1   | 11 |            |
| 10410                       | 5068                                     | 6652   | 2756                               | 1951                                     | 1906  | 110,5  | 56,9   | 12 |            |
| 5598                        | 2559                                     | 3374   | 1826                               | 1233                                     | 64  | 100,8  | 60,9   | 13 |            |
| 1525                        | 731                                      | 894  | 480                                | 336                                      | 186   | 106,2  | 58,5   | 14 |            |
| 5153                        | 2328                                     | 2969   | 1782                               | 1252                                     | 52  | 105,1  | 58,9   | 15 |            |
| 2546                        | 1216                                     | 1459   | 826                                | 586                                      | 354   | 111,1  | 56,3   | 16 |            |
| 12259                       | 5802                                     | 7581   | 3150                               | 2177                                     | 95  | 104,3  | 56,1   | 17 |            |
| 7652                        | 3683                                     | 4762   | 1775                               | 1254                                     | 436   | 106,1  | 52,5   | 18 |            |
| 4131                        | 1903                                     | 2526   | 1247                               | 824                                      | 62  | 102,9  | 60,8   | 19 |            |
| 4715                        | 2154                                     | 2871   | 1523                               | 1002                                     | 58  | 100,6  | 63,8   | 20 |            |
| 6257                        | 2866                                     | 3971   | 1531                               | 1059                                     | 72  | 99,0   | 55,2   | 21 |            |
| 1826                        | 817                                      | 1176   | 478                                | 317                                      | 52  | 93,7   | 64,3   | 22 |            |
| 3353                        | 1534                                     | 2105   | 941                                | 636                                      | 50  | 99,7   | 61,5   | 23 |            |
| 2962                        | 1349                                     | 1854   | 774                                | 517                                      | 46  | 97,4   | 58,7   | 24 |            |
| <b>106612</b>               | <b>52488</b>                             | <b>70148</b>   | <b>25785</b>                       | <b>17794</b>                             | <b>272</b>                                    | <b>109,3</b>   | <b>58,5</b>  | 25 |            |
| 16355                       | 7787                                     | 10466  | 4287                               | 3003                                     | 178   | 106,6  | 57,1   | 26 |            |
| 7209                        | 3444                                     | 4611   | 2200                               | 1570                                     | 852   | 110,6  | 61,6   | 27 |            |
| 15460                       | 7460                                     | 9249   | 4963                               | 3460                                     | 317   | 111,3  | 61,0   | 28 |            |
| 10746                       | 5239                                     | 6429   | 3710                               | 2612                                     | 985   | 114,4  | 62,6   | 29 |            |
| 47391                       | 23857                                    | 32390  | 10781                              | 7455                                     | 585   | 111,6  | 58,3   | 30 |            |
| 28089                       | 14218                                    | 19739  | 6599                               | 4570                                     | 2714  | 112,7  | 56,7   | 31 |            |
| 7032                        | 3344                                     | 4495   | 1915                               | 1266                                     | 98  | 104,8  | 59,3   | 32 |            |
| 2578                        | 1274                                     | 1671   | 747                                | 509                                      | 788   | 115,1  | 59,9   | 33 |            |
| 14047                       | 6991                                     | 9501   | 2460                               | 1662                                     | 320   | 106,0  | 57,9   | 34 |            |
| 6327                        | 3049                                     | 4047   | 1379                               | 948                                      | 115   | 105,8  | 57,1   | 35 |            |

TABL. 1 (17). POWIERZCHNIA I LUDNOŚĆ W 2012 R. (dok.)

Stan w dniu 31 XII

AREA AND POPULATION IN 2012 (cont.)

As of 31 XII

| Lp.<br>No. | WYSZCZEGÓLNIENIE<br>SPECIFICATION                                       | Powierzchnia<br>w km <sup>2</sup><br>Area in km <sup>2</sup> | Ludność               |                    |                    |                                  |                |
|------------|---|--|-----------------------|--------------------|--------------------|----------------------------------|----------------|
|            |   |  | ogółem<br>grand total | mężczyźni<br>males | kobiety<br>females | w wieku                          |                |
|            |   |  |                       |                    |                    | przedprodukcyjnym<br>pre-working | razem<br>total |
|            | <b>PODREGION (SUBREGION)<br/>WARSZAWSKI ZACHODNI<br/>(dok.) (cont.)</b> |  |                       |                    |                    |                                  |                |
| 1          | <b>Powiat pruszkowski .....</b>   | <b>246</b>   | <b>156807</b>         | <b>74485</b>       | <b>82322</b>       | <b>29684</b>                     | <b>14390</b>   |
|            | Gminy miejskie: <i>Urban gminas:</i>                                    |  |                       |                    |                    |                                  |                |
| 2          | Piastów .....   | 6  | 22914                 | 10825              | 12089              | 3958                             | 1900           |
| 3          | Pruszków .....  | 19   | 59025                 | 27699              | 31326              | 10609                            | 5082           |
|            | Gmina miejsko-wiejska:<br><i>Urban-rural gmina:</i>                     |  |                       |                    |                    |                                  |                |
| 4          | Brwinów .....   | 69   | 24385                 | 11658              | 12727              | 4629                             | 2249           |
| 5          | w tym miasto <i>of which city</i> .....                                 | 10   | 13002                 | 6121               | 6881               | 2419                             | 1196           |
|            | Gminy wiejskie: <i>Rural gminas:</i>                                    |  |                       |                    |                    |                                  |                |
| 6          | Michałowice .....   | 35   | 17031                 | 8203               | 8828               | 3496                             | 1694           |
| 7          | Nadarzyn .....  | 73   | 12252                 | 5873               | 6379               | 2810                             | 1425           |
| 8          | Raszyn .....  | 44   | 21200                 | 10227              | 10973              | 4182                             | 2040           |
| 9          | <b>Powiat sochaczewski .....</b>  | <b>735</b>   | <b>85162</b>          | <b>41402</b>       | <b>43760</b>       | <b>16324</b>                     | <b>8009</b>    |
|            | Gmina miejska: <i>Urban gmina:</i>                                      |  |                       |                    |                    |                                  |                |
| 10         | Sochaczew .....   | 26   | 37729                 | 17952              | 19777              | 6546                             | 3221           |
|            | Gminy wiejskie: <i>Rural gminas:</i>                                    |  |                       |                    |                    |                                  |                |
| 11         | Brochów .....   | 120  | 4304                  | 2152               | 2152               | 831                              | 384            |
| 12         | Iłów .....  | 130  | 6289                  | 3115               | 3174               | 1302                             | 666            |
| 13         | Młodzieszyn .....   | 117  | 5631                  | 2794               | 2837               | 1134                             | 573            |
| 14         | Nowa Sucha .....  | 90   | 6378                  | 3102               | 3276               | 1332                             | 656            |
| 15         | Rybno .....   | 73   | 3463                  | 1705               | 1758               | 726                              | 361            |
| 16         | Sochaczew .....   | 91   | 10022                 | 5026               | 4996               | 2178                             | 1024           |
| 17         | Teresin .....   | 88   | 11346                 | 5556               | 5790               | 2275                             | 1124           |
| 18         | <b>Powiat warszawski zachodni ...</b>                                   | <b>534</b>   | <b>109624</b>         | <b>52830</b>       | <b>56794</b>       | <b>22038</b>                     | <b>10753</b>   |
|            | Gminy miejsko-wiejskie:<br><i>Urban-rural gminas:</i>                   |  |                       |                    |                    |                                  |                |
| 19         | Blonie .....  | 86   | 21025                 | 9995               | 11030              | 3820                             | 1893           |
| 20         | w tym miasto <i>of which city</i> .....                                 | 9  | 12602                 | 5902               | 6700               | 2214                             | 1105           |
| 21         | Łomianki .....  | 39   | 24651                 | 11901              | 12750              | 5257                             | 2568           |
| 22         | w tym miasto <i>of which city</i> .....                                 | 8  | 16600                 | 7922               | 8678               | 3267                             | 1612           |
| 23         | Ożarów Mazowiecki .....   | 71   | 22024                 | 10496              | 11528              | 4143                             | 2057           |
| 24         | w tym miasto <i>of which city</i> .....                                 | 6  | 10378                 | 4891               | 5487               | 2078                             | 1042           |
|            | Gminy wiejskie: <i>Rural gminas:</i>                                    |  |                       |                    |                    |                                  |                |
| 25         | Izabelin .....  | 65   | 10444                 | 5083               | 5361               | 2184                             | 1026           |
| 26         | Kampinos .....  | 85   | 4245                  | 2117               | 2128               | 859                              | 409            |
| 27         | Leszno .....  | 125  | 9846                  | 4794               | 5052               | 2057                             | 1008           |
| 28         | Stare Babice .....  | 63   | 17389                 | 8444               | 8945               | 3718                             | 1792           |
| 29         | <b>Powiat żyrardowski .....</b>   | <b>533</b>   | <b>76573</b>          | <b>36620</b>       | <b>39953</b>       | <b>14465</b>                     | <b>7095</b>    |
|            | Gmina miejska: <i>Urban gmina:</i>                                      |  |                       |                    |                    |                                  |                |
| 30         | Żyrardów .....  | 14   | 41318                 | 19348              | 21970              | 7439                             | 3614           |
|            | Gmina miejsko-wiejska:<br><i>Urban-rural gmina:</i>                     |  |                       |                    |                    |                                  |                |
| 31         | Mszczonów .....   | 152  | 11611                 | 5585               | 6026               | 2362                             | 1184           |
| 32         | w tym miasto <i>of which city</i> .....                                 | 9  | 6432                  | 3014               | 3418               | 1201                             | 603            |
|            | Gminy wiejskie: <i>Rural gminas:</i>                                    |  |                       |                    |                    |                                  |                |
| 33         | Puszcza Mariańska .....   | 143  | 8469                  | 4130               | 4339               | 1587                             | 794            |
| 34         | Radziejowice .....  | 73   | 5318                  | 2615               | 2703               | 1085                             | 526            |
| 35         | Wisłitki .....  | 151  | 9857                  | 4942               | 4915               | 1992                             | 977            |

| Population           |                                   |  |                             |                                   |   |  |  | Lp.<br>No. |
|----------------------|-----------------------------------|--|-----------------------------|-----------------------------------|---|--|--|------------|
| aged                 |                                   |  |                             |                                   | na 1 km <sup>2</sup><br>per 1 km <sup>2</sup> | na 100 mężczyzn<br>przypada kobiet<br>females per 100<br>males | w wieku niepro-<br>dukcyjnym na 100<br>osób w wieku<br>produkcyjnym<br>in non-working age<br>per 100 persons at<br>working age |            |
| produkcyjnym working |                                   |  | poprodukcyjnym post-working |                                   |   |  |  |            |
| razem<br>total       | w tym kobiety<br>of which females | z razem w wieku<br>mobilnym<br>of total at<br>mobility age | razem<br>total              | w tym kobiety<br>of which females |   |  |  |            |
| <b>98288</b>         | <b>48092</b>                      | <b>62054</b>   | <b>28835</b>                | <b>19840</b>                      | <b>637</b>                                    | <b>110,5</b>   | <b>59,5</b>  | 1          |
| 14311                | 6950                              | 8784   | 4645                        | 3239                              | 3978  | 111,7  | 60,1   | 2          |
| 37004                | 18294                             | 24025  | 11412                       | 7950                              | 3076  | 113,1  | 59,5   | 3          |
| 15288                | 7439                              | 9642   | 4468                        | 3039                              | 352   | 109,2  | 59,5   | 4          |
| 8065                 | 3965                              | 5089   | 2518                        | 1720                              | 1287  | 112,4  | 61,2   | 5          |
| 10588                | 5169                              | 6383   | 2947                        | 1965                              | 490   | 107,6  | 60,9   | 6          |
| 7784                 | 3808                              | 4975   | 1658                        | 1146                              | 167   | 108,6  | 57,4   | 7          |
| 13313                | 6432                              | 8245   | 3705                        | 2501                              | 483   | 107,3  | 59,2   | 8          |
| <b>54286</b>         | <b>25737</b>                      | <b>33819</b>   | <b>14552</b>                | <b>10014</b>                      | <b>116</b>                                    | <b>105,7</b>   | <b>56,9</b>  | 9          |
| 24467                | 11824                             | 14850  | 6716                        | 4732                              | 1441  | 110,2  | 54,2   | 10         |
| 2717                 | 1253                              | 1705   | 756                         | 515                               | 36  | 100,0  | 58,4   | 11         |
| 3866                 | 1762                              | 2439   | 1121                        | 746                               | 49  | 101,9  | 62,7   | 12         |
| 3479                 | 1604                              | 2169   | 1018                        | 660                               | 48  | 101,5  | 61,9   | 13         |
| 4015                 | 1909                              | 2574   | 1031                        | 711                               | 71  | 105,6  | 58,9   | 14         |
| 2140                 | 1003                              | 1374   | 597                         | 394                               | 48  | 103,1  | 61,8   | 15         |
| 6419                 | 2989                              | 4162   | 1425                        | 983                               | 110   | 99,4   | 56,1   | 16         |
| 7183                 | 3393                              | 4546   | 1888                        | 1273                              | 129   | 104,2  | 58,0   | 17         |
| <b>69330</b>         | <b>33446</b>                      | <b>42952</b>   | <b>18256</b>                | <b>12595</b>                      | <b>205</b>                                    | <b>107,5</b>   | <b>58,1</b>  | 18         |
| 13133                | 6258                              | 8050   | 4072                        | 2879                              | 246   | 110,4  | 60,1   | 19         |
| 7724                 | 3702                              | 4699   | 2664                        | 1893                              | 1386  | 113,5  | 63,2   | 20         |
| 15542                | 7615                              | 9666   | 3852                        | 2567                              | 635   | 107,1  | 58,6   | 21         |
| 10442                | 5142                              | 6394   | 2891                        | 1924                              | 1976  | 109,5  | 59,0   | 22         |
| 14110                | 6855                              | 8854   | 3771                        | 2616                              | 309   | 109,8  | 56,1   | 23         |
| 6500                 | 3201                              | 4225   | 1800                        | 1244                              | 1818  | 112,2  | 59,7   | 24         |
| 6567                 | 3163                              | 3958   | 1693                        | 1172                              | 161   | 105,5  | 59,0   | 25         |
| 2646                 | 1222                              | 1693   | 740                         | 497                               | 50  | 100,5  | 60,4   | 26         |
| 6291                 | 3003                              | 3964   | 1498                        | 1041                              | 79  | 105,4  | 56,5   | 27         |
| 11041                | 5330                              | 6767   | 2630                        | 1823                              | 274   | 105,9  | 57,5   | 28         |
| <b>48250</b>         | <b>23054</b>                      | <b>29880</b>   | <b>13858</b>                | <b>9804</b>                       | <b>144</b>                                    | <b>109,1</b>   | <b>58,7</b>  | 29         |
| 26027                | 12692                             | 16008  | 7852                        | 5664                              | 2879  | 113,6  | 58,8   | 30         |
| 7276                 | 3477                              | 4614   | 1973                        | 1365                              | 76  | 107,9  | 59,6   | 31         |
| 4120                 | 2019                              | 2573   | 1111                        | 796                               | 751   | 113,4  | 56,1   | 32         |
| 5324                 | 2446                              | 3299   | 1558                        | 1099                              | 59  | 105,1  | 59,1   | 33         |
| 3412                 | 1627                              | 2116   | 821                         | 550                               | 73  | 103,4  | 55,9   | 34         |
| 6211                 | 2812                              | 3843   | 1654                        | 1126                              | 66  | 99,5   | 58,7   | 35         |

TABL. 2 (18). LUDNOŚĆ WEDŁUG PŁCI ORAZ BIOLOGICZNYCH I EDUKACYJNYCH GRUP WIEKU W 2012 R.  
Stan w dniu 31 XII  
POPULATION BY SEX AND BIOLOGICAL AND EDUCATIONAL AGE GROUPS IN 2012  
As of 31 XII

| WYSZCZEGÓLNIENIE<br>SPECIFICATION<br>o — ogółem<br>total<br>k — w tym kobiety<br>of which females | Biologiczne grupy wieku<br>Biological groups of age |                |                                | Edukacyjne grupy wieku<br>Educational groups of age |               |               |               |               |
|---|---|----------------|--------------------------------|---|---------------|---------------|---------------|---------------|
|   | 0—14 lat  | 15—64          | 65 lat<br>i więcej<br>and more | 3—6 lat   | 7—12          | 13—15         | 16—18         | 19—24 lata    |
| <b>WOJEWÓDZTWO</b> ..... o  | <b>819592</b>                                       | <b>3684946</b> | <b>797222</b>                  | <b>239543</b>                                       | <b>301902</b> | <b>154382</b> | <b>171115</b> | <b>407675</b> |
| <b>VOIVODSHIP</b> ..... k   | <b>399210</b>                                       | <b>1870461</b> | <b>495423</b>                  | <b>116640</b>                                       | <b>147462</b> | <b>75018</b>  | <b>83743</b>  | <b>200341</b> |
| miasta..... o   | 495892  | 2369914        | 536751                         | 150571  | 176119        | 84429         | 94086         | 235805        |
| urban areas..... k  | 241417  | 1236273        | 335431                         | 73302   | 86010         | 41120         | 46398         | 117026        |
| wieś..... o   | 323700  | 1315032        | 260471                         | 88972   | 125783        | 69953         | 77029         | 171870        |
| rural areas..... k  | 157793  | 634188         | 159992                         | 43338   | 61452         | 33898         | 37345         | 83315         |
| <b>Podregion (Subregion)</b><br><b>ciechanowско-płocki</b> ..... o                                | <b>97197</b>  | <b>444755</b>  | <b>87720</b>                   | <b>26798</b>  | <b>37228</b>  | <b>21454</b>  | <b>24599</b>  | <b>54856</b>  |
| <b>cięchanowski-płocki</b> ..... k  | <b>47301</b>  | <b>220186</b>  | <b>54298</b>                   | <b>13097</b>  | <b>18018</b>  | <b>10400</b>  | <b>12052</b>  | <b>26686</b>  |
| Powiaty: Powiats:   |   |                |                                |   |               |               |               |               |
| ciechanowski..... o   | 13895   | 65463          | 11885                          | 3757  | 5275          | 3103          | 3551          | 8215          |
| ..... k   | 6724  | 32241          | 7454                           | 1812  | 2552          | 1463          | 1696          | 4017          |
| gostyniński..... o  | 6787  | 32915          | 6925                           | 1899  | 2637          | 1551          | 1725          | 4017          |
| ..... k   | 3275  | 16357          | 4290                           | 902   | 1252          | 762           | 818           | 2002          |
| mławski..... o  | 11913   | 52111          | 10396                          | 3212  | 4499          | 2770          | 3093          | 6741          |
| ..... k   | 5884  | 25455          | 6488                           | 1609  | 2198          | 1365          | 1497          | 3193          |
| płocki..... o   | 17966   | 78086          | 14838                          | 4826  | 7035          | 4149          | 4689          | 10197         |
| ..... k   | 8702  | 37957          | 9095                           | 2364  | 3422          | 1968          | 2315          | 4929          |
| płoński..... o  | 14094   | 62498          | 12433                          | 3928  | 5506          | 3064          | 3563          | 7660          |
| ..... k   | 6839  | 30648          | 7665                           | 1905  | 2641          | 1456          | 1771          | 3761          |
| sierpecki..... o  | 8602  | 37573          | 7365                           | 2245  | 3407          | 1979          | 2272          | 5012          |
| ..... k   | 4213  | 18332          | 4684                           | 1145  | 1601          | 988           | 1095          | 2451          |
| żuromiński..... o   | 6474  | 27782          | 6044                           | 1751  | 2556          | 1463          | 1682          | 3706          |
| ..... k   | 3183  | 13452          | 3750                           | 875   | 1248          | 725           | 843           | 1768          |
| Miasto na prawach powiatu:<br>City with powiat status:  |   |                |                                |   |               |               |               |               |
| Płock..... o  | 17466   | 88327          | 17834                          | 5180  | 6313          | 3375          | 4024          | 9308          |
| ..... k   | 8481  | 45744          | 10872                          | 2485  | 3104          | 1673          | 2017          | 4565          |
| <b>Podregion (Subregion)</b><br><b>ostrolecko-siedlecki</b> ..... o                               | <b>123289</b>                                       | <b>528557</b>  | <b>104823</b>                  | <b>33574</b>  | <b>47173</b>  | <b>27139</b>  | <b>30431</b>  | <b>69483</b>  |
| <b>ostrolecki-siedlecki</b> ..... k   | <b>60238</b>  | <b>257459</b>  | <b>64293</b>                   | <b>16328</b>  | <b>23082</b>  | <b>13273</b>  | <b>14863</b>  | <b>33831</b>  |
| Powiaty: Powiats:   |   |                |                                |   |               |               |               |               |
| łosicki..... o  | 4952  | 22075          | 5281                           | 1307  | 1888          | 1089          | 1307          | 3039          |
| ..... k   | 2450  | 10512          | 3231                           | 620   | 951           | 533           | 650           | 1426          |
| makowski..... o   | 7688  | 32473          | 6675                           | 2050  | 2942          | 1758          | 1928          | 4241          |
| ..... k   | 3767  | 15573          | 4149                           | 1014  | 1447          | 852           | 933           | 2044          |
| ostrolecki..... o   | 15793   | 60980          | 11057                          | 4163  | 6204          | 3662          | 3853          | 9005          |
| ..... k   | 7641  | 28684          | 6936                           | 2064  | 2974          | 1757          | 1824          | 4214          |
| ostrowski..... o  | 11864   | 51897          | 11237                          | 3145  | 4637          | 2772          | 3045          | 6751          |
| ..... k   | 5768  | 25215          | 6832                           | 1511  | 2264          | 1392          | 1509          | 3337          |
| przasnyski..... o   | 9219  | 37358          | 7214                           | 2511  | 3562          | 2010          | 2174          | 5010          |
| ..... k   | 4568  | 17897          | 4543                           | 1229  | 1764          | 1001          | 1069          | 2392          |
| pultuski..... o   | 8428  | 36048          | 6915                           | 2298  | 3222          | 1876          | 2059          | 4699          |
| ..... k   | 4081  | 17668          | 4206                           | 1099  | 1591          | 902           | 1050          | 2302          |
| siedlecki..... o  | 13910   | 56077          | 11937                          | 3681  | 5420          | 3122          | 3560          | 7963          |
| ..... k   | 6797  | 26710          | 7231                           | 1796  | 2670          | 1476          | 1709          | 3870          |
| sokolowski..... o   | 8280  | 38626          | 9358                           | 2215  | 3107          | 1963          | 2162          | 5081          |
| ..... k   | 4089  | 18633          | 5660                           | 1112  | 1491          | 966           | 1049          | 2498          |
| węgrowski..... o  | 10606   | 47139          | 10085                          | 2833  | 4091          | 2373          | 2737          | 6205          |
| ..... k   | 5263  | 22536          | 6151                           | 1382  | 2030          | 1198          | 1331          | 3021          |
| wyszkowski..... o   | 12676   | 51808          | 9333                           | 3554  | 4743          | 2741          | 2954          | 6967          |
| ..... k   | 6180  | 25341          | 5747                           | 1693  | 2333          | 1367          | 1463          | 3442          |
| Miasta na prawach powiatu:<br>Cities with powiat status:  |   |                |                                |   |               |               |               |               |
| Ostrolęka..... o  | 7952  | 39297          | 6038                           | 2274  | 2964          | 1603          | 2045          | 4308          |
| ..... k   | 3857  | 20198          | 3640                           | 1106  | 1451          | 782           | 1040          | 2174          |
| Siedlce..... o  | 11921   | 54779          | 9693                           | 3543  | 4393          | 2170          | 2607          | 6214          |
| ..... k   | 5777  | 28492          | 5967                           | 1702  | 2116          | 1047          | 1236          | 3111          |

TABL. 2 (18). **LDUŃOŚĆ WEDŁUG PŁCI ORAZ BIOLOGICZNYCH I EDUKACYJNYCH GRUP WIEKU W 2012 R. (dok.)**  
Stan w dniu 31 XII  
POPULATION BY SEX AND BIOLOGICAL AND EDUCATIONAL AGE GROUPS IN 2012 (cont.)  
As of 31 XII

| WYSZCZEGÓLNIENIE<br>SPECIFICATION<br>o — ogółem<br>total<br>k — w tym kobiety<br>of which females | Biologiczne grupy wieku<br>Biological groups of age |                |                                | Edukacyjne grupy wieku<br>Educational groups of age |              |              |              |               |
|---|---|----------------|--------------------------------|---|--------------|--------------|--------------|---------------|
|   | 0—14 lat  | 15—64          | 65 lat<br>i więcej<br>and more | 3—6 lat   | 7—12         | 13—15        | 16—18        | 19—24 lata    |
| <b>Podregion (Subregion)</b>  | <b>o 96780</b>                                      | <b>438642</b>  | <b>87854</b>                   | <b>26453</b>  | <b>37455</b> | <b>21002</b> | <b>23989</b> | <b>55013</b>  |
| <b>radomski</b>   | <b>k 46976</b>                                      | <b>215910</b>  | <b>54844</b>                   | <b>12772</b>  | <b>18332</b> | <b>10122</b> | <b>11594</b> | <b>26468</b>  |
| Powiaty: Powiats:   |   |                |                                |   |              |              |              |               |
| białobrzezki .....  | o 5863  | 23387          | 4510                           | 1555  | 2330         | 1238         | 1399         | 3182          |
| .....   | k 2840  | 11137          | 2726                           | 771   | 1155         | 564          | 649          | 1514          |
| kozienicki .....  | o 9238  | 44323          | 8714                           | 2479  | 3585         | 2104         | 2370         | 5580          |
| .....   | k 4500  | 21480          | 5350                           | 1201  | 1734         | 1015         | 1152         | 2674          |
| lipski .....  | o 4981  | 24851          | 6060                           | 1339  | 1883         | 1121         | 1299         | 3194          |
| .....   | k 2463  | 11876          | 3761                           | 679   | 936          | 532          | 625          | 1491          |
| przysuski .....   | o 6436  | 29839          | 6996                           | 1628  | 2542         | 1632         | 1846         | 4022          |
| .....   | k 3202  | 14155          | 4432                           | 790   | 1295         | 815          | 913          | 1891          |
| radomski .....  | o 26217   | 106336         | 18115                          | 7065  | 10300        | 5697         | 6402         | 14244         |
| .....   | k 12724   | 51717          | 11182                          | 3412  | 5049         | 2725         | 3091         | 6949          |
| szydłowiecki .....  | o 6585  | 28484          | 5569                           | 1717  | 2589         | 1478         | 1621         | 3617          |
| .....   | k 3159  | 13721          | 3518                           | 847   | 1233         | 726          | 768          | 1742          |
| zwoleński .....   | o 5918  | 25731          | 5420                           | 1586  | 2269         | 1378         | 1542         | 3462          |
| .....   | k 2824  | 12360          | 3406                           | 717   | 1139         | 640          | 735          | 1680          |
| Miasto na prawach powiatu:<br>City with powiat status:  |   |                |                                |   |              |              |              |               |
| Radom .....   | o 31542   | 155691         | 32470                          | 9084  | 11957        | 6354         | 7510         | 17712         |
| .....   | k 15264   | 79464          | 20469                          | 4355  | 5791         | 3105         | 3661         | 8527          |
| <b>Podregion (Subregion)</b>  | <b>o 233915</b>                                     | <b>1173396</b> | <b>308206</b>                  | <b>73441</b>  | <b>79363</b> | <b>34905</b> | <b>38208</b> | <b>108272</b> |
| <b>m.st. Warszawa</b>   | <b>k 114069</b>                                     | <b>621084</b>  | <b>193476</b>                  | <b>35839</b>  | <b>38968</b> | <b>17058</b> | <b>18830</b> | <b>54717</b>  |
| Miasto na prawach powiatu:<br>City with powiat status:  |   |                |                                |   |              |              |              |               |
| m.st. Warszawa .....  | o 233915  | 1173396        | 308206                         | 73441   | 79363        | 34905        | 38208        | 108272        |
| .....   | k 114069  | 621084         | 193476                         | 35839   | 38968        | 17058        | 18830        | 54717         |
| <b>Podregion (Subregion)</b>  | <b>o 137887</b>                                     | <b>553739</b>  | <b>101737</b>                  | <b>40367</b>  | <b>51481</b> | <b>25901</b> | <b>28195</b> | <b>62673</b>  |
| <b>warszawski wschodni</b>  | <b>k 67137</b>                                      | <b>278182</b>  | <b>62919</b>                   | <b>19684</b>  | <b>25163</b> | <b>12525</b> | <b>13804</b> | <b>30572</b>  |
| Powiaty: Powiats:   |   |                |                                |   |              |              |              |               |
| garwoliński .....   | o 19284   | 74945          | 14363                          | 5224  | 7476         | 4044         | 4627         | 10231         |
| .....   | k 9463  | 36381          | 8837                           | 2569  | 3647         | 2004         | 2275         | 4941          |
| legionowski .....   | o 19488   | 77531          | 12870                          | 6029  | 7086         | 3378         | 3532         | 7300          |
| .....   | k 9377  | 39649          | 7760                           | 2905  | 3447         | 1622         | 1709         | 3550          |
| miński .....  | o 25517   | 103357         | 20055                          | 7366  | 9498         | 5019         | 5457         | 11919         |
| .....   | k 12482   | 51332          | 12465                          | 3599  | 4671         | 2402         | 2674         | 5797          |
| nowodworski .....   | o 12486   | 55783          | 10052                          | 3534  | 4682         | 2473         | 2684         | 6316          |
| .....   | k 6088  | 27779          | 6226                           | 1710  | 2318         | 1174         | 1345         | 3088          |
| otwocki .....   | o 19741   | 84138          | 18098                          | 5837  | 7391         | 3608         | 4013         | 9365          |
| .....   | k 9715  | 42625          | 11303                          | 2866  | 3640         | 1722         | 1911         | 4552          |
| włomiński .....   | o 41371   | 157985         | 26299                          | 12377   | 15348        | 7379         | 7882         | 17542         |
| .....   | k 20012   | 80416          | 16328                          | 6035  | 7440         | 3601         | 3890         | 8644          |
| <b>Podregion (Subregion)</b>  | <b>o 130524</b>                                     | <b>545857</b>  | <b>106882</b>                  | <b>38910</b>  | <b>49202</b> | <b>23981</b> | <b>25693</b> | <b>57378</b>  |
| <b>warszawski zachodni</b>  | <b>k 63489</b>                                      | <b>277640</b>  | <b>65593</b>                   | <b>18920</b>  | <b>23899</b> | <b>11640</b> | <b>12600</b> | <b>28067</b>  |
| Powiaty: Powiats:   |   |                |                                |   |              |              |              |               |
| grodziski .....   | o 14770   | 60674          | 12075                          | 4422  | 5556         | 2721         | 2880         | 6286          |
| .....   | k 7133  | 31011          | 7531                           | 2181  | 2631         | 1335         | 1436         | 3023          |
| grójecki .....  | o 15549   | 68845          | 14249                          | 4389  | 5989         | 3206         | 3477         | 7944          |
| .....   | k 7483  | 33789          | 8743                           | 2093  | 2889         | 1500         | 1659         | 3893          |
| piaseczyński .....  | o 31225   | 117384         | 20326                          | 9694  | 11776        | 5170         | 5457         | 11382         |
| .....   | k 15295   | 60573          | 12335                          | 4741  | 5787         | 2527         | 2680         | 5621          |
| pruszkowski .....   | o 25081   | 108716         | 23010                          | 7507  | 9232         | 4444         | 4652         | 10462         |
| .....   | k 12116   | 56191          | 14015                          | 3599  | 4477         | 2173         | 2249         | 5109          |
| sochaczewski .....  | o 13348   | 60075          | 11739                          | 3758  | 5051         | 2761         | 3066         | 7224          |
| .....   | k 6544  | 30015          | 7201                           | 1856  | 2442         | 1360         | 1537         | 3572          |
| warszawski zachodni .....   | o 18530   | 76619          | 14475                          | 5621  | 7125         | 3442         | 3590         | 8182          |
| .....   | k 9016  | 38964          | 8814                           | 2734  | 3453         | 1641         | 1772         | 4000          |
| żyrardowski .....   | o 12021   | 53544          | 11008                          | 3519  | 4473         | 2237         | 2571         | 5898          |
| .....   | k 5902  | 27097          | 6954                           | 1716  | 2220         | 1104         | 1267         | 2849          |

TABL. 3 (19). RUCH NATURALNY LUDNOŚCI W 2012 R.  
VITAL STATISTICS IN 2012

| WYSZCZEGÓLNIENIE<br>SPECIFICATION                                     | Mażeń-<br>stwa<br>Marriages | Urodzenia<br>żywe<br>Live births | Zgony<br>Deaths                                 |   | Przyrost<br>naturalny<br>Natural<br>increase | Mażeń-<br>stwa<br>Marriages | Urodzenia<br>żywe<br>Live births | Zgony<br>Deaths                         |   | Przyrost<br>naturalny<br>Natural<br>increase |
|---|-----------------------------|----------------------------------|---|---|--|-----------------------------|----------------------------------|---|---|--|
|   |                             |                                  | ogółem<br>total                                 | w tym<br>niemowląt<br>of which<br>infants |  |                             |                                  | ogółem<br>total                         | w tym<br>niemowląt <sup>a</sup><br>of which<br>infants <sup>a</sup> |  |
|   |                             |                                  | w liczbach bezwzględnych<br>in absolute numbers |   |  |                             |                                  | na 1000 ludności<br>per 1000 population |   |  |
| <b>WOJEWÓDZTWO .....</b><br><b>VOIVODSHIP</b>                         | <b>26929</b>                | <b>57281</b>                     | <b>54454</b>                                    | <b>248</b>                                | <b>2827</b>                                  | <b>5,09</b>                 | <b>10,82</b>                     | <b>10,29</b>                            | <b>4,33</b>   | <b>0,53</b>                                  |
| miasta <i>urban areas</i> .....                                       | 16422                       | 36769                            | 33960   | 153                                       | 2809   | 4,83                        | 10,82                            | 9,99                                    | 4,16  | 0,83   |
| wieś <i>rural areas</i> .....   | 10507                       | 20512                            | 20494   | 95  | 18   | 5,54                        | 10,82                            | 10,81                                   | 4,63  | 0,01   |
| <b>PODREGION (SUBREGION)</b><br><b>CIECHANOWSKO-PŁOCKI..</b>          | <b>3460</b>                 | <b>6353</b>                      | <b>6763</b>                                     | <b>28</b>                                 | <b>-410</b>                                  | <b>5,49</b>                 | <b>10,08</b>                     | <b>10,73</b>                            | <b>4,41</b>   | <b>-0,65</b>                                 |
| <b>Powiat ciechanowski.....</b>                                       | <b>488</b>                  | <b>977</b>                       | <b>937</b>                                      | <b>4</b>                                  | <b>40</b>                                    | <b>5,35</b>                 | <b>10,70</b>                     | <b>10,26</b>                            | <b>4,09</b>   | <b>0,44</b>                                  |
| Gmina miejska: <i>Urban gmina:</i><br>Ciechanów.....                  | 215                         | 446                              | 445   | 2   | 1  | 4,77                        | 9,89                             | 9,86                                    | 4,48  | 0,02   |
| Gmina miejsko-wiejska:<br><i>Urban-rural gmina:</i><br>Głinojeck..... | 40                          | 108                              | 105   | —   | 3  | 4,90                        | 13,23                            | 12,87                                   | —   | 0,37   |
| w tym miasto <i>of which city</i><br>.....                            | 15                          | 42                               | 39  | —   | 3  | 4,74                        | 13,28                            | 12,33                                   | —   | 0,95   |
| Gminy wiejskie: <i>Rural gminas:</i><br>Ciechanów.....                | 29                          | 68                               | 58  | 1   | 10   | 4,31                        | 10,10                            | 8,61                                    | 14,71   | 1,49   |
| Golymin-Ośrodek.....  | 29                          | 50                               | 47  | —   | 3  | 7,30                        | 12,59                            | 11,84                                   | —   | 0,76   |
| Grudusk.....  | 23                          | 39                               | 60  | —   | -21  | 5,90                        | 10,01                            | 15,40                                   | —   | -5,39  |
| Ojrzeń.....   | 26                          | 47                               | 28  | —   | 19   | 5,93                        | 10,72                            | 6,39                                    | —   | 4,33   |
| Opinogóra Górna.....  | 32                          | 75                               | 57  | —   | 18   | 5,36                        | 12,56                            | 9,55                                    | —   | 3,02   |
| Regimin.....  | 36                          | 45                               | 53  | —   | -8   | 7,07                        | 8,83                             | 10,40                                   | —   | -1,57  |
| Sońsk.....  | 58                          | 99                               | 84  | 1   | 15   | 7,28                        | 12,42                            | 10,54                                   | 10,10   | 1,88   |
| <b>Powiat gostyński.....</b>  | <b>232</b>                  | <b>396</b>                       | <b>508</b>                                      | <b>1</b>                                  | <b>-112</b>                                  | <b>4,96</b>                 | <b>8,47</b>                      | <b>10,87</b>                            | <b>2,53</b>   | <b>-2,40</b>                                 |
| Gmina miejska: <i>Urban gmina:</i><br>Gostynin.....                   | 90                          | 141                              | 183   | —   | -42  | 4,68                        | 7,33                             | 9,51                                    | —   | -2,18  |
| Gminy wiejskie: <i>Rural gminas:</i><br>Gostynin.....                 | 67                          | 120                              | 126   | —   | -6   | 5,49                        | 9,83                             | 10,32                                   | —   | -0,49  |
| Pacyna.....   | 21                          | 31                               | 53  | —   | -22  | 5,54                        | 8,17                             | 13,97                                   | —   | -5,80  |
| Sanniki.....  | 29                          | 55                               | 97  | —   | -42  | 4,54                        | 8,61                             | 15,18                                   | —   | -6,57  |
| Szczawin Kościelny.....   | 25                          | 49                               | 49  | 1   | 0  | 4,90                        | 9,60                             | 9,60                                    | 20,41   | 0,00   |
| <b>Powiat mławski.....</b>  | <b>455</b>                  | <b>702</b>                       | <b>806</b>                                      | <b>5</b>                                  | <b>-104</b>                                  | <b>6,10</b>                 | <b>9,41</b>                      | <b>10,81</b>                            | <b>7,12</b>   | <b>-1,39</b>                                 |
| Gmina miejska: <i>Urban gmina:</i><br>Mława.....                      | 182                         | 294                              | 249   | 1   | 45   | 5,88                        | 9,50                             | 8,04                                    | 3,40  | 1,45   |
| Gminy wiejskie: <i>Rural gminas:</i><br>Dzierzgowo.....               | 16                          | 38                               | 41  | —   | -3   | 4,77                        | 11,33                            | 12,22                                   | —   | -0,89  |
| Lipowiec Kościelny.....   | 26                          | 33                               | 57  | —   | -24  | 5,23                        | 6,64                             | 11,48                                   | —   | -4,83  |
| Radzanów.....   | 13                          | 31                               | 60  | 2   | -29  | 3,64                        | 8,67                             | 16,78                                   | 64,52   | -8,11  |
| Strzegowo.....  | 41                          | 75                               | 106   | 1   | -31  | 5,20                        | 9,52                             | 13,45                                   | 13,33   | -3,93  |
| Stupsk.....   | 37                          | 47                               | 65  | —   | -18  | 7,32                        | 9,30                             | 12,86                                   | —   | -3,56  |
| Szreńsk.....  | 33                          | 48                               | 55  | —   | -7   | 7,40                        | 10,76                            | 12,33                                   | —   | -1,57  |
| Szydłowo.....   | 29                          | 50                               | 68  | —   | -18  | 6,16                        | 10,63                            | 14,46                                   | —   | -3,83  |
| Wieczfnia Kościelna.....  | 38                          | 43                               | 55  | 1   | -12  | 8,95                        | 10,13                            | 12,96                                   | 23,26   | -2,83  |
| Wiśniewo.....   | 40                          | 43                               | 50  | —   | -7   | 7,45                        | 8,01                             | 9,31                                    | —   | -1,30  |

a Na 1000 urodzeń żywych.

a Per 1000 live births.

TABL. 3 (19). RUCH NATURALNY LUDNOŚCI W 2012 R. (cd.)  
VITAL STATISTICS IN 2012 (cont.)

| WYSZCZEGÓLNIENIE<br>SPECIFICATION                                     | Małżeń-<br>stwa<br><i>Marriages</i> | Urodzenia<br>żywe<br><i>Live births</i> | Zgony<br><i>Deaths</i>                                 |  | Przyrost<br>naturalny<br><i>Natural<br/>increase</i> | Małżeń-<br>stwa<br><i>Marriages</i> | Urodzenia<br>żywe<br><i>Live births</i> | Zgony<br><i>Deaths</i>                         |  | Przyrost<br>naturalny<br><i>Natural<br/>increase</i> |
|---|-------------------------------------|---|--|--|--|-------------------------------------|---|--|--|--|
|   |                                     |   | ogółem<br><i>total</i>                                 | w tym<br>niemowląt <sup>a</sup><br><i>of which<br/>infants</i> |  |                                     |   | ogółem<br><i>total</i>                         | w tym<br>niemowląt <sup>a</sup><br><i>of which<br/>infants</i> |  |
|   |                                     |   | w liczbach bezwzględnych<br><i>in absolute numbers</i> |  |  |                                     |   | na 1000 ludności<br><i>per 1000 population</i> |  |  |
| <b>PODREGION (SUBREGION)<br/>CIECHANOWSKO-ŁÓCKI<br/>(cd.) (cont.)</b> |                                     |   |  |  |  |                                     |   |  |  |  |
| <b>Powiat płocki.....</b>   | <b>602</b>                          | <b>1134</b>                             | <b>1169</b>  | <b>6</b>   | <b>-35</b>   | <b>5,44</b>                         | <b>10,25</b>                            | <b>10,57</b>                                   | <b>5,29</b>  | <b>-0,32</b>   |
| Gminy miejsko-wiejskie:<br><i>Urban-rural gminas:</i>                 |                                     |   |  |  |  |                                     |   |  |  |  |
| Drobin.....   | 31                                  | 72                                      | 106  | —  | -34  | 3,70                                | 8,58                                    | 12,64  | —  | -4,05  |
| w tym miasto <i>of which city..</i>                                   | 10                                  | 32                                      | 29   | —  | 3  | 3,33                                | 10,64                                   | 9,64   | —  | 1,00   |
| Gąbin.....  | 44                                  | 118                                     | 102  | —  | 16   | 3,98                                | 10,67                                   | 9,22   | —  | 1,45   |
| w tym miasto <i>of which city..</i>                                   | 16                                  | 46                                      | 35   | —  | 11   | 3,84                                | 11,04                                   | 8,40   | —  | 2,64   |
| Wyszogród.....  | 35                                  | 70                                      | 70   | 1  | 0  | 5,98                                | 11,96                                   | 11,96  | 14,29  | 0,00   |
| w tym miasto <i>of which city..</i>                                   | 14                                  | 33                                      | 27   | 1  | 6  | 5,09                                | 12,01                                   | 9,83   | 30,30  | 2,18   |
| Gminy wiejskie: <i>Rural gminas:</i>                                  |                                     |   |  |  |  |                                     |   |  |  |  |
| Bielsk.....   | 52                                  | 93                                      | 96   | 1  | -3   | 5,68                                | 10,15                                   | 10,48  | 10,75  | -0,33  |
| Bodzanów.....   | 42                                  | 66                                      | 98   | —  | -32  | 4,99                                | 7,84                                    | 11,64  | —  | -3,80  |
| Brudzeń Duży.....   | 43                                  | 89                                      | 91   | —  | -2   | 5,27                                | 10,90                                   | 11,14  | —  | -0,24  |
| Bulkowo.....  | 49                                  | 73                                      | 59   | 2  | 14   | 8,38                                | 12,49                                   | 10,09  | 27,40  | 2,39   |
| Łąck.....   | 32                                  | 56                                      | 54   | —  | 2  | 6,08                                | 10,64                                   | 10,26  | —  | 0,38   |
| Mała Wieś.....  | 36                                  | 69                                      | 85   | —  | -16  | 5,76                                | 11,04                                   | 13,60  | —  | -2,56  |
| Nowy Duninów.....   | 17                                  | 47                                      | 47   | —  | 0  | 4,26                                | 11,78                                   | 11,78  | —  | 0,00   |
| Radzanowo.....  | 52                                  | 84                                      | 71   | —  | 13   | 6,39                                | 10,32                                   | 8,72   | —  | 1,60   |
| Stubice.....  | 28                                  | 39                                      | 55   | —  | -16  | 6,10                                | 8,49                                    | 11,97  | —  | -3,48  |
| Stupno.....   | 33                                  | 75                                      | 49   | —  | 26   | 4,87                                | 11,07                                   | 7,23   | —  | 3,84   |
| Stara Biała.....  | 63                                  | 120                                     | 94   | 2  | 26   | 5,65                                | 10,77                                   | 8,43   | 16,67  | 2,33   |
| Staroźreby.....   | 45                                  | 63                                      | 92   | —  | -29  | 5,97                                | 8,36                                    | 12,20  | —  | -3,85  |
| <b>Powiat płoński.....</b>  | <b>439</b>                          | <b>851</b>                              | <b>1028</b>  | <b>4</b>   | <b>-177</b>  | <b>4,93</b>                         | <b>9,55</b>                             | <b>11,54</b>                                   | <b>4,70</b>  | <b>-1,99</b>   |
| Gminy miejskie: <i>Urban gminas:</i>                                  |                                     |   |  |  |  |                                     |   |  |  |  |
| Płońsk.....   | 103                                 | 211                                     | 220  | —  | -9   | 4,56                                | 9,34                                    | 9,74   | —  | -0,40  |
| Raciaż.....   | 16                                  | 49                                      | 49   | —  | 0  | 3,43                                | 10,50                                   | 10,50  | —  | 0,00   |
| Gminy wiejskie: <i>Rural gminas:</i>                                  |                                     |   |  |  |  |                                     |   |  |  |  |
| Baboszewo.....  | 31                                  | 81                                      | 102  | —  | -21  | 3,79                                | 9,91                                    | 12,48  | —  | -2,57  |
| Czerwińsk nad Wisłą.....  | 39                                  | 90                                      | 100  | —  | -10  | 4,94                                | 11,40                                   | 12,67  | —  | -1,27  |
| Dzierżążnia.....  | 27                                  | 40                                      | 58   | 1  | -18  | 6,98                                | 10,34                                   | 15,00  | 25,00  | -4,65  |
| Joniec.....   | 13                                  | 24                                      | 21   | —  | 3  | 4,95                                | 9,14                                    | 7,99   | —  | 1,14   |
| Naruszewo.....  | 25                                  | 57                                      | 100  | —  | -43  | 3,79                                | 8,65                                    | 15,17  | —  | -6,52  |
| Nowe Miasto.....  | 30                                  | 39                                      | 57   | 1  | -18  | 6,27                                | 8,15                                    | 11,91  | 25,64  | -3,76  |
| Płońsk.....   | 42                                  | 79                                      | 83   | —  | -4   | 5,58                                | 10,50                                   | 11,03  | —  | -0,53  |
| Raciaż.....   | 50                                  | 80                                      | 116  | 2  | -36  | 5,72                                | 9,15                                    | 13,27  | 25,00  | -4,12  |
| Sochocin.....   | 33                                  | 44                                      | 64   | —  | -20  | 5,57                                | 7,42                                    | 10,80  | —  | -3,37  |
| Zaluski.....  | 30                                  | 57                                      | 58   | —  | -1   | 5,27                                | 10,01                                   | 10,19  | —  | -0,18  |
| <b>Powiat sierpecki.....</b>  | <b>294</b>                          | <b>598</b>                              | <b>622</b>   | <b>1</b>   | <b>-24</b>   | <b>5,48</b>                         | <b>11,15</b>                            | <b>11,60</b>                                   | <b>1,67</b>  | <b>-0,45</b>   |
| Gmina miejska: <i>Urban gmina:</i>                                    |                                     |   |  |  |  |                                     |   |  |  |  |
| Sierpc.....   | 101                                 | 199                                     | 220  | 1  | -21  | 5,39                                | 10,62                                   | 11,74  | 5,03   | -1,12  |
| Gminy wiejskie: <i>Rural gminas:</i>                                  |                                     |   |  |  |  |                                     |   |  |  |  |
| Gozdowo.....  | 32                                  | 61                                      | 69   | —  | -8   | 5,26                                | 10,04                                   | 11,35  | —  | -1,32  |
| Mochowo.....  | 30                                  | 83                                      | 79   | —  | 4  | 4,88                                | 13,50                                   | 12,85  | —  | 0,65   |
| Rościszewo.....   | 28                                  | 44                                      | 39   | —  | 5  | 6,56                                | 10,30                                   | 9,13   | —  | 1,17   |
| Sierpc.....   | 34                                  | 80                                      | 84   | —  | -4   | 4,84                                | 11,40                                   | 11,97  | —  | -0,57  |
| Szczutowo.....  | 22                                  | 50                                      | 39   | —  | 11   | 4,99                                | 11,34                                   | 8,84   | —  | 2,49   |
| Zawidz.....   | 47                                  | 81                                      | 92   | —  | -11  | 6,74                                | 11,61                                   | 13,19  | —  | -1,58  |

<sup>a</sup> Na 1000 urodzeń żywych.

<sup>a</sup> Per 1000 live births.

TABL. 3 (19). RUCH NATURALNY LUDNOŚCI W 2012 R. (cd.)  
 VITAL STATISTICS IN 2012 (cont.)

| WYSZCZEGÓLNIENIE<br>SPECIFICATION  | Małżeń-<br>stwa<br>Marriages | Urodzenia<br>żywe<br>Live births | Zgony<br>Deaths |   | Przyrost<br>naturalny<br>Natural<br>increase | Małżeń-<br>stwa<br>Marriages | Urodzenia<br>żywe<br>Live births | Zgony<br>Deaths |   | Przyrost<br>naturalny<br>Natural<br>increase |
|--|------------------------------|----------------------------------|-----------------|---|--|------------------------------|----------------------------------|-----------------|---|--|
|  |                              |                                  | ogółem<br>total | w tym<br>niemowląt<br>of which<br>infants |  |                              |                                  | ogółem<br>total | w tym<br>niemowląt <sup>a</sup><br>of which<br>infants <sup>a</sup> |  |
|  |                              |                                  |                 |   |  |                              |                                  |                 |   |  |
| <b>PODREGION (SUBREGION)<br/>CIECHANOWSKO-PŁOCKI<br/>(dok.) (cont.)</b>        |                              |                                  |                 |   |  |                              |                                  |                 |   |  |
| <b>Powiat żuromiński .....</b>   | <b>250</b>                   | <b>410</b>                       | <b>428</b>      | <b>1</b>                                  | <b>-18</b>                                   | <b>6,20</b>                  | <b>10,17</b>                     | <b>10,62</b>    | <b>2,44</b>   | <b>-0,45</b>                                 |
| Gminy miejsko-wiejskie:<br>Urban-rural gminas:                                 |                              |                                  |                 |   |  |                              |                                  |                 |   |  |
| Bieżeń .....   | 34                           | 53                               | 64              | —   | -11  | 6,40                         | 9,98                             | 12,05           | —   | -2,07  |
| w tym miasto of which city..   | 7                            | 26                               | 21              | —   | 5  | 3,61                         | 13,40                            | 10,82           | —   | 2,58   |
| Żuromin .....  | 92                           | 149                              | 139             | 1   | 10   | 6,24                         | 10,11                            | 9,43            | 6,71  | 0,68   |
| w tym miasto of which city..   | 71                           | 82                               | 67              | 1   | 15   | 7,87                         | 9,08                             | 7,42            | 12,20   | 1,66   |
| Gminy wiejskie: Rural gminas:  |                              |                                  |                 |   |  |                              |                                  |                 |   |  |
| Kuczbork-Osada .....   | 25                           | 59                               | 57              | —   | 2  | 5,11                         | 12,07                            | 11,66           | —   | 0,41   |
| Lubowidz .....   | 42                           | 62                               | 73              | —   | -11  | 5,88                         | 8,68                             | 10,22           | —   | -1,54  |
| Lutocin .....  | 30                           | 46                               | 50              | —   | -4   | 6,58                         | 10,09                            | 10,97           | —   | -0,88  |
| Siemiątkowo .....  | 27                           | 41                               | 45              | —   | -4   | 7,37                         | 11,19                            | 12,28           | —   | -1,09  |
| <b>Miasto na prawach powiatu<br/>(City with powiat status)<br/>Płock .....</b> | <b>700</b>                   | <b>1285</b>                      | <b>1265</b>     | <b>6</b>                                  | <b>20</b>                                    | <b>5,64</b>                  | <b>10,36</b>                     | <b>10,20</b>    | <b>4,67</b>   | <b>0,16</b>                                  |
| <b>PODREGION (SUBREGION)<br/>OSTROŁĘCKO-SIEDLECKI</b>                          | <b>4310</b>                  | <b>8199</b>                      | <b>7919</b>     | <b>54</b>                                 | <b>280</b>                                   | <b>5,69</b>                  | <b>10,82</b>                     | <b>10,45</b>    | <b>6,59</b>   | <b>0,37</b>                                  |
| <b>Powiat łosicki .....</b>  | <b>191</b>                   | <b>323</b>                       | <b>416</b>      | <b>1</b>                                  | <b>-93</b>                                   | <b>5,89</b>                  | <b>9,96</b>                      | <b>12,83</b>    | <b>3,10</b>   | <b>-2,87</b>                                 |
| Gmina miejsko-wiejska:<br>Urban-rural gmina:                                   |                              |                                  |                 |   |  |                              |                                  |                 |   |  |
| Łosice .....   | 57                           | 114                              | 122             | —   | -8   | 5,16                         | 10,32                            | 11,04           | —   | -0,72  |
| w tym miasto of which city..   | 39                           | 88                               | 72              | —   | 16   | 5,48                         | 12,37                            | 10,12           | —   | 2,25   |
| Gminy wiejskie: Rural gminas:  |                              |                                  |                 |   |  |                              |                                  |                 |   |  |
| Huszlew .....  | 20                           | 32                               | 49              | —   | -17  | 6,69                         | 10,71                            | 16,39           | —   | -5,69  |
| Olszanka .....   | 27                           | 33                               | 30              | —   | 3  | 8,65                         | 10,57                            | 9,61            | —   | 0,96   |
| Platerów .....   | 35                           | 45                               | 73              | —   | -28  | 6,79                         | 8,73                             | 14,16           | —   | -5,43  |
| Sarnaki .....  | 23                           | 47                               | 83              | —   | -36  | 4,57                         | 9,33                             | 16,48           | —   | -7,15  |
| Stara Kornica .....  | 29                           | 52                               | 59              | 1   | -7   | 5,72                         | 10,25                            | 11,63           | 19,23   | -1,38  |
| <b>Powiat makowski .....</b>   | <b>290</b>                   | <b>532</b>                       | <b>560</b>      | <b>3</b>                                  | <b>-28</b>                                   | <b>6,18</b>                  | <b>11,35</b>                     | <b>11,94</b>    | <b>5,64</b>   | <b>-0,60</b>                                 |
| Gmina miejska: Urban gmina:  |                              |                                  |                 |   |  |                              |                                  |                 |   |  |
| Maków Mazowiecki .....   | 69                           | 111                              | 98              | —   | 13   | 6,75                         | 10,86                            | 9,58            | —   | 1,27   |
| Gmina miejsko-wiejska:<br>Urban-rural gmina:                                   |                              |                                  |                 |   |  |                              |                                  |                 |   |  |
| Różan .....  | 31                           | 55                               | 47              | 1   | 8  | 6,84                         | 12,14                            | 10,38           | 18,18   | 1,77   |
| w tym miasto of which city..   | 20                           | 29                               | 27              | —   | 2  | 7,23                         | 10,48                            | 9,76            | —   | 0,72   |
| Gminy wiejskie: Rural gminas:  |                              |                                  |                 |   |  |                              |                                  |                 |   |  |
| Czerwonka .....  | 16                           | 33                               | 40              | —   | -7   | 5,99                         | 12,36                            | 14,99           | —   | -2,62  |
| Karniewo .....   | 28                           | 64                               | 61              | —   | 3  | 5,21                         | 11,90                            | 11,34           | —   | 0,56   |
| Krasnosielc .....  | 34                           | 78                               | 91              | 1   | -13  | 5,13                         | 11,77                            | 13,73           | 12,82   | -1,96  |
| Młynarze .....   | 13                           | 22                               | 25              | —   | -3   | 7,40                         | 12,52                            | 14,23           | —   | -1,71  |
| Płoniawy-Bramura .....   | 28                           | 63                               | 74              | —   | -11  | 4,88                         | 10,99                            | 12,91           | —   | -1,92  |
| Rzewnie .....  | 15                           | 36                               | 31              | 1   | 5  | 5,52                         | 13,25                            | 11,41           | 27,78   | 1,84   |
| Sypniewo .....   | 31                           | 37                               | 46              | —   | -9   | 8,98                         | 10,71                            | 13,32           | —   | -2,61  |
| Szelków .....  | 25                           | 33                               | 47              | —   | -14  | 6,58                         | 8,69                             | 12,38           | —   | -3,69  |

<sup>a</sup> Na 1000 urodzeń żywych.  
<sup>a</sup> Per 1000 live births.

TABL. 3 (19). RUCH NATURALNY LUDNOŚCI W 2012 R. (cd.)  
VITAL STATISTICS IN 2012 (cont.)

| WYSZCZEGÓLNIENIE<br>SPECIFICATION                                       | Małżeń-<br>stwa<br><i>Marriages</i> | Urodzenia<br>żywe<br><i>Live births</i> | Zgony<br><i>Deaths</i>                                 |  | Przyrost<br>naturalny<br><i>Natural<br/>increase</i> | Małżeń-<br>stwa<br><i>Marriages</i> | Urodzenia<br>żywe<br><i>Live births</i> | Zgony<br><i>Deaths</i>                         |   | Przyrost<br>naturalny<br><i>Natural<br/>increase</i> |
|---|-------------------------------------|---|--|--|--|-------------------------------------|---|--|---|--|
|   |                                     |   | ogółem<br><i>total</i>                                 | w tym<br>niemowląt <sup>a</sup><br><i>of which<br/>infants</i> |  |                                     |   | ogółem<br><i>total</i>                         | w tym<br>niemowląt <sup>a</sup><br><i>of which<br/>infants</i> <sup>a</sup> |  |
|   |                                     |   | w liczbach bezwzględnych<br><i>in absolute numbers</i> |  |  |                                     |   | na 1000 ludności<br><i>per 1000 population</i> |   |  |
| <b>PODREGION (SUBREGION)<br/>OSTROLECKO-SIEDLECKI<br/>(cd.) (cont.)</b> |                                     |   |  |  |  |                                     |   |  |   |  |
| <b>Powiat ostrołęcki .....</b>  | <b>497</b>                          | <b>955</b>                              | <b>852</b>   | <b>7</b>   | <b>103</b>   | <b>5,67</b>                         | <b>10,89</b>                            | <b>9,71</b>                                    | <b>7,33</b>   | <b>1,17</b>  |
| Gmina miejsko-wiejska:<br><i>Urban-rural gmina:</i>                     |                                     |   |  |  |  |                                     |   |  |   |  |
| Myszyniec.....  | 58                                  | 120                                     | 87   | —  | 33   | 5,49                                | 11,37                                   | 8,24   | —   | 3,13   |
| w tym miasto <i>of which city..</i>                                     | 16                                  | 36                                      | 18   | —  | 18   | 5,12                                | 11,52                                   | 5,76   | —   | 5,76   |
| Gminy wiejskie: <i>Rural gminas:</i>                                    |                                     |   |  |  |  |                                     |   |  |   |  |
| Baranowo .....  | 36                                  | 70                                      | 77   | 1  | -7   | 5,26                                | 10,23                                   | 11,26  | 14,29   | -1,02  |
| Czarnia .....   | 19                                  | 23                                      | 28   | 1  | -5   | 6,93                                | 8,39                                    | 10,22  | 43,48   | -1,82  |
| Czerwin.....  | 28                                  | 53                                      | 67   | —  | -14  | 5,41                                | 10,25                                   | 12,95  | —   | -2,71  |
| Goworowo .....  | 72                                  | 105                                     | 121  | —  | -16  | 8,30                                | 12,11                                   | 13,96  | —   | -1,85  |
| Kadzidło.....   | 56                                  | 130                                     | 108  | 1  | 22   | 4,89                                | 11,34                                   | 9,42   | 7,69  | 1,92   |
| Lelis .....   | 55                                  | 86                                      | 68   | 1  | 18   | 6,13                                | 9,59                                    | 7,58   | 11,63   | 2,01   |
| Łyse .....  | 52                                  | 120                                     | 93   | 1  | 27   | 6,18                                | 14,25                                   | 11,04  | 8,33  | 3,21   |
| Olszewo-Borki .....   | 55                                  | 99                                      | 78   | 1  | 21   | 5,45                                | 9,81                                    | 7,73   | 10,10   | 2,08   |
| Rzekuń.....   | 42                                  | 112                                     | 61   | 1  | 51   | 4,26                                | 11,35                                   | 6,18   | 8,93  | 5,17   |
| Troszyn.....  | 24                                  | 37                                      | 64   | —  | -27  | 4,88                                | 7,52                                    | 13,00  | —   | -5,48  |
| <b>Powiat ostrowski.....</b>  | <b>382</b>                          | <b>749</b>                              | <b>824</b>   | <b>7</b>   | <b>-75</b>   | <b>5,08</b>                         | <b>9,95</b>                             | <b>10,95</b>                                   | <b>9,35</b>   | <b>-1,00</b>   |
| Gmina miejska: <i>Urban gmina:</i>                                      |                                     |   |  |  |  |                                     |   |  |   |  |
| Ostrów Mazowiecka .....   | 107                                 | 215                                     | 203  | 3  | 12   | 4,66                                | 9,37                                    | 8,84   | 13,95   | 0,52   |
| Gmina miejsko-wiejska:<br><i>Urban-rural gmina:</i>                     |                                     |   |  |  |  |                                     |   |  |   |  |
| Brok .....  | 18                                  | 33                                      | 24   | 1  | 9  | 6,17                                | 11,31                                   | 8,22   | 30,30   | 3,08   |
| w tym miasto <i>of which city..</i>                                     | 11                                  | 22                                      | 16   | 1  | 6  | 5,56                                | 11,12                                   | 8,09   | 45,45   | 3,03   |
| Gminy wiejskie: <i>Rural gminas:</i>                                    |                                     |   |  |  |  |                                     |   |  |   |  |
| Andrzejewo.....   | 25                                  | 41                                      | 63   | —  | -22  | 5,68                                | 9,31                                    | 14,31  | —   | -5,00  |
| Boguty-Pianki .....   | 12                                  | 22                                      | 40   | —  | -18  | 4,27                                | 7,83                                    | 14,23  | —   | -6,40  |
| Malkinia Górna .....  | 74                                  | 133                                     | 132  | 3  | 1  | 6,08                                | 10,93                                   | 10,85  | 22,56   | 0,08   |
| Nur .....   | 16                                  | 28                                      | 38   | —  | -10  | 5,35                                | 9,36                                    | 12,70  | —   | -3,34  |
| Ostrów Mazowiecka .....   | 55                                  | 143                                     | 127  | —  | 16   | 4,24                                | 11,04                                   | 9,80   | —   | 1,23   |
| Stary Lubotyń .....   | 28                                  | 39                                      | 56   | —  | -17  | 7,13                                | 9,93                                    | 14,26  | —   | -4,33  |
| Szulborze Wielkie.....  | 5                                   | 21                                      | 15   | —  | 6  | 2,77                                | 11,62                                   | 8,30   | —   | 3,32   |
| Wąsowo .....  | 26                                  | 38                                      | 60   | —  | -22  | 5,75                                | 8,40                                    | 13,27  | —   | -4,86  |
| Zaręby Kościelne.....   | 16                                  | 36                                      | 66   | —  | -30  | 4,20                                | 9,46                                    | 17,35  | —   | -7,88  |
| <b>Powiat przasnyski.....</b>   | <b>318</b>                          | <b>603</b>                              | <b>614</b>   | <b>3</b>   | <b>-11</b>   | <b>5,90</b>                         | <b>11,19</b>                            | <b>11,39</b>                                   | <b>4,98</b>   | <b>-0,20</b>   |
| Gmina miejska: <i>Urban gmina:</i>                                      |                                     |   |  |  |  |                                     |   |  |   |  |
| Przasnysz.....  | 106                                 | 193                                     | 165  | —  | 28   | 6,07                                | 11,05                                   | 9,44   | —   | 1,60   |
| Gmina miejsko-wiejska:<br><i>Urban-rural gmina:</i>                     |                                     |   |  |  |  |                                     |   |  |   |  |
| Chorzele .....  | 59                                  | 113                                     | 127  | —  | -14  | 5,73                                | 10,97                                   | 12,33  | —   | -1,36  |
| w tym miasto <i>of which city..</i>                                     | 16                                  | 27                                      | 25   | —  | 2  | 5,39                                | 9,10                                    | 8,42   | —   | 0,67   |
| Gminy wiejskie: <i>Rural gminas:</i>                                    |                                     |   |  |  |  |                                     |   |  |   |  |
| Czernice Borowe.....  | 20                                  | 53                                      | 53   | —  | 0  | 5,08                                | 13,47                                   | 13,47  | —   | 0,00   |
| Jednoróżec.....   | 39                                  | 87                                      | 98   | 2  | -11  | 5,32                                | 11,86                                   | 13,36  | 22,99   | -1,50  |
| Krasne .....  | 24                                  | 42                                      | 45   | —  | -3   | 6,25                                | 10,93                                   | 11,71  | —   | -0,78  |
| Krzynowłoga Mała.....   | 26                                  | 34                                      | 40   | —  | -6   | 7,17                                | 9,38                                    | 11,04  | —   | -1,66  |
| Przasnysz.....  | 44                                  | 81                                      | 86   | 1  | -5   | 5,96                                | 10,97                                   | 11,65  | 12,35   | -0,68  |

<sup>a</sup> Na 1000 urodzeń żywych.

<sup>a</sup> Per 1000 live births.

TABL. 3 (19). RUCH NATURALNY LUDNOŚCI W 2012 R. (cd.)  
VITAL STATISTICS IN 2012 (cont.)

| WYSZCZEGÓLNIENIE<br>SPECIFICATION                                       | Małżeń-<br>stwa<br>Marriages | Urodzenia<br>żywe<br>Live births | Zgony<br>Deaths                                 |   | Przyrost<br>naturalny<br>Natural<br>increase | Małżeń-<br>stwa<br>Marriages | Urodzenia<br>żywe<br>Live births | Zgony<br>Deaths                         |   | Przyrost<br>naturalny<br>Natural<br>increase |
|---|------------------------------|----------------------------------|---|---|--|------------------------------|----------------------------------|---|---|--|
|   |                              |                                  | ogółem<br>total                                 | w tym<br>niemowląt<br>of which<br>infants |  |                              |                                  | ogółem<br>total                         | w tym<br>niemowląt <sup>a</sup><br>of which<br>infants <sup>a</sup> |  |
|   |                              |                                  | w liczbach bezwzględnych<br>in absolute numbers |   |  |                              |                                  | na 1000 ludności<br>per 1000 population |   |  |
| <b>PODREGION (SUBREGION)<br/>OSTROLECKO-SIEDLECKI<br/>(cd.) (cont.)</b> |                              |                                  |   |   |  |                              |                                  |   |   |  |
| <b>Powiat pułtuski .....</b>  | <b>283</b>                   | <b>595</b>                       | <b>541</b>                                      | <b>5</b>                                  | <b>54</b>                                    | <b>5,51</b>                  | <b>11,59</b>                     | <b>10,54</b>                            | <b>8,40</b>   | <b>1,05</b>                                  |
| Gmina miejsko-wiejska:<br>Urban-rural gmina:                            |                              |                                  |   |   |  |                              |                                  |   |   |  |
| Pułtusk.....  | 148                          | 270                              | 207   | 3   | 63   | 6,16                         | 11,24                            | 8,62                                    | 11,11   | 2,62   |
| w tym miasto of which city..  | 122                          | 212                              | 159   | 2   | 53   | 6,36                         | 11,05                            | 8,29                                    | 9,43  | 2,76   |
| Gminy wiejskie: Rural gminas:   |                              |                                  |   |   |  |                              |                                  |   |   |  |
| Gzy.....  | 16                           | 47                               | 42  | —   | 5  | 4,05                         | 11,91                            | 10,64                                   | —   | 1,27   |
| Obryte.....   | 22                           | 57                               | 76  | —   | -19  | 4,50                         | 11,67                            | 15,56                                   | —   | -3,89  |
| Pokrzywnica.....  | 32                           | 54                               | 54  | —   | 0  | 6,58                         | 11,10                            | 11,10                                   | —   | 0,00   |
| Świercze.....   | 20                           | 47                               | 65  | 1   | -18  | 4,23                         | 9,94                             | 13,75                                   | 21,28   | -3,81  |
| Winnica.....  | 20                           | 48                               | 37  | 1   | 11   | 4,88                         | 11,71                            | 9,03                                    | 20,83   | 2,68   |
| Zatory.....   | 25                           | 72                               | 60  | —   | 12   | 5,18                         | 14,93                            | 12,44                                   | —   | 2,49   |
| <b>Powiat siedlecki .....</b>   | <b>474</b>                   | <b>951</b>                       | <b>898</b>                                      | <b>4</b>                                  | <b>53</b>                                    | <b>5,79</b>                  | <b>11,61</b>                     | <b>10,96</b>                            | <b>4,21</b>   | <b>0,65</b>                                  |
| Gmina miejsko-wiejska:<br>Urban-rural gmina:                            |                              |                                  |   |   |  |                              |                                  |   |   |  |
| Mordy.....  | 36                           | 53                               | 79  | —   | -26  | 5,85                         | 8,61                             | 12,83                                   | —   | -4,22  |
| w tym miasto of which city..  | 14                           | 17                               | 16  | —   | 1  | 7,70                         | 9,35                             | 8,80                                    | —   | 0,55   |
| Gminy wiejskie: Rural gminas:   |                              |                                  |   |   |  |                              |                                  |   |   |  |
| Domanice.....   | 11                           | 45                               | 29  | —   | 16   | 4,08                         | 16,67                            | 10,74                                   | —   | 5,93   |
| Korczew.....  | 20                           | 32                               | 39  | —   | -7   | 6,92                         | 11,07                            | 13,49                                   | —   | -2,42  |
| Kotuń.....  | 46                           | 117                              | 84  | 1   | 33   | 5,34                         | 13,57                            | 9,74                                    | 8,55  | 3,83   |
| Mokobody.....   | 27                           | 41                               | 70  | —   | -29  | 5,23                         | 7,94                             | 13,56                                   | —   | -5,62  |
| Paprotnia.....  | 15                           | 28                               | 40  | —   | -12  | 5,49                         | 10,25                            | 14,64                                   | —   | -4,39  |
| Przesmyki.....  | 17                           | 29                               | 51  | —   | -22  | 4,79                         | 8,18                             | 14,38                                   | —   | -6,20  |
| Siedlce.....  | 100                          | 226                              | 135   | —   | 91   | 5,85                         | 13,23                            | 7,90                                    | —   | 5,33   |
| Skórzec.....  | 50                           | 102                              | 72  | —   | 30   | 6,58                         | 13,41                            | 9,47                                    | —   | 3,95   |
| Suchożebry.....   | 30                           | 54                               | 64  | 1   | -10  | 6,30                         | 11,35                            | 13,45                                   | 18,52   | -2,1   |
| Wiśniew.....  | 36                           | 60                               | 55  | 2   | 5  | 6,10                         | 10,17                            | 9,32                                    | 33,33   | 0,85   |
| Wodynie.....  | 37                           | 44                               | 66  | —   | -22  | 7,99                         | 9,50                             | 14,25                                   | —   | -4,75  |
| Zbuczyn.....  | 49                           | 120                              | 114   | —   | 6  | 4,84                         | 11,85                            | 11,26                                   | —   | 0,59   |
| <b>Powiat sokołowski.....</b>   | <b>339</b>                   | <b>560</b>                       | <b>741</b>                                      | <b>4</b>                                  | <b>-181</b>                                  | <b>6,01</b>                  | <b>9,92</b>                      | <b>13,13</b>                            | <b>7,14</b>   | <b>-3,21</b>                                 |
| Gmina miejska: Urban gmina:   |                              |                                  |   |   |  |                              |                                  |   |   |  |
| Sokołów Podlaski.....   | 119                          | 191                              | 165   | 1   | 26   | 6,34                         | 10,17                            | 8,79                                    | 5,24  | 1,38   |
| Gmina miejsko-wiejska:<br>Urban-rural gmina:                            |                              |                                  |   |   |  |                              |                                  |   |   |  |
| Kosów Lacki.....  | 25                           | 59                               | 97  | 3   | -38  | 3,81                         | 9,00                             | 14,80                                   | 50,85   | -5,80  |
| w tym miasto of which city..  | 9                            | 24                               | 21  | —   | 3  | 4,12                         | 10,97                            | 9,60                                    | —   | 1,37   |
| Gminy wiejskie: Rural gminas:   |                              |                                  |   |   |  |                              |                                  |   |   |  |
| Bielany.....  | 29                           | 42                               | 53  | —   | -11  | 7,70                         | 11,15                            | 14,07                                   | —   | -2,92  |
| Ceranów.....  | 13                           | 27                               | 41  | —   | -14  | 5,45                         | 11,33                            | 17,20                                   | —   | -5,87  |
| Jablonna Lacka.....   | 34                           | 51                               | 90  | —   | -39  | 6,99                         | 10,49                            | 18,51                                   | —   | -8,02  |
| Repki.....  | 37                           | 56                               | 87  | —   | -31  | 6,47                         | 9,79                             | 15,22                                   | —   | -5,42  |
| Sabnie.....   | 28                           | 32                               | 54  | —   | -22  | 7,10                         | 8,12                             | 13,70                                   | —   | -5,58  |
| Sokołów Podlaski.....   | 34                           | 63                               | 71  | —   | -8   | 5,62                         | 10,40                            | 11,73                                   | —   | -1,32  |
| Sterdyń.....  | 20                           | 39                               | 83  | —   | -44  | 4,55                         | 8,88                             | 18,89                                   | —   | -10,01                                       |

a Na 1000 urodzeń żywych.

a Per 1000 live births.

TABL. 3 (19). RUCH NATURALNY LUDNOŚCI W 2012 R. (cd.)  
 VITAL STATISTICS IN 2012 (cont.)

| WYSZCZEGÓLNIENIE<br>SPECIFICATION  | Małżeń-<br>stwa<br><i>Marriages</i> | Urodzenia<br>żywe<br><i>Live births</i> | Zgony<br><i>Deaths</i>                                 |   | Przyrost<br>naturalny<br><i>Natural<br/>increase</i> | Małżeń-<br>stwa<br><i>Marriages</i> | Urodzenia<br>żywe<br><i>Live births</i> | Zgony<br><i>Deaths</i>                         |  | Przyrost<br>naturalny<br><i>Natural<br/>increase</i> |
|--|-------------------------------------|---|--|---|--|-------------------------------------|---|--|--|--|
|  |                                     |   | ogółem<br><i>total</i>                                 | w tym<br>niemowląt<br><i>of which<br/>infants</i> |  |                                     |   | ogółem<br><i>total</i>                         | w tym<br>niemowląt <sup>a</sup><br><i>of which<br/>infants<sup>a</sup></i> |  |
|  |                                     |   | w liczbach bezwzględnych<br><i>in absolute numbers</i> |   |  |                                     |   | na 1000 ludności<br><i>per 1000 population</i> |  |  |
| <b>PODREGION (SUBREGION)<br/>OSTROŁĘCKO-SIEDLECKI<br/>(dok.) (cont.)</b> |                                     |   |  |   |  |                                     |   |  |  |  |
| <b>Powiat węgrowski .....</b>  | <b>408</b>                          | <b>713</b>                              | <b>787</b>   | <b>6</b>  | <b>-74</b>   | <b>6,01</b>                         | <b>10,50</b>                            | <b>11,59</b>                                   | <b>8,42</b>  | <b>-1,09</b>   |
| Gmina miejska: <i>Urban gmina:</i>                                       |                                     |   |  |   |  |                                     |   |  |  |  |
| Węgrów .....   | 78                                  | 120                                     | 103  | 1   | 17   | 6,08                                | 9,36                                    | 8,03   | 8,33   | 1,33   |
| Gmina miejsko-wiejska:<br><i>Urban-rural gmina:</i>                      |                                     |   |  |   |  |                                     |   |  |  |  |
| Łochów .....   | 106                                 | 175                                     | 186  | —   | -11  | 5,90                                | 9,74                                    | 10,36  | —  | -0,61  |
| w tym miasto <i>of which city..</i>                                      | 35                                  | 58                                      | 53   | —   | 5  | 5,20                                | 8,61                                    | 7,87   | —  | 0,74   |
| Gminy wiejskie: <i>Rural gminas:</i>                                     |                                     |   |  |   |  |                                     |   |  |  |  |
| Grębków .....  | 30                                  | 62                                      | 78   | —   | -16  | 6,58                                | 13,60                                   | 17,11  | —  | -3,51  |
| Korytnica .....  | 42                                  | 67                                      | 90   | —   | -23  | 6,41                                | 10,23                                   | 13,74  | —  | -3,51  |
| Liw .....  | 44                                  | 105                                     | 73   | —   | 32   | 5,80                                | 13,84                                   | 9,62   | —  | 4,22   |
| Miedzna .....  | 20                                  | 35                                      | 55   | —   | -20  | 4,89                                | 8,57                                    | 13,46  | —  | -4,89  |
| Sadowne .....  | 37                                  | 63                                      | 75   | 3   | -12  | 6,06                                | 10,32                                   | 12,29  | 47,62  | -1,97  |
| Stoczek .....  | 29                                  | 56                                      | 76   | 1   | -20  | 5,52                                | 10,67                                   | 14,48  | 17,86  | -3,81  |
| Wierzbo .....  | 22                                  | 30                                      | 51   | 1   | -21  | 7,32                                | 9,98                                    | 16,97  | 33,33  | -6,99  |
| <b>Powiat wyszkowski .....</b>   | <b>423</b>                          | <b>862</b>                              | <b>712</b>   | <b>4</b>  | <b>150</b>   | <b>5,73</b>                         | <b>11,68</b>                            | <b>9,65</b>                                    | <b>4,64</b>  | <b>2,03</b>  |
| Gmina miejsko-wiejska:<br><i>Urban-rural gmina:</i>                      |                                     |   |  |   |  |                                     |   |  |  |  |
| Wyszków .....  | 223                                 | 451                                     | 297  | 1   | 154  | 5,71                                | 11,55                                   | 7,60   | 2,22   | 3,94   |
| w tym miasto <i>of which city..</i>                                      | 153                                 | 304                                     | 193  | —   | 111  | 5,60                                | 11,12                                   | 7,06   | —  | 4,06   |
| Gminy wiejskie: <i>Rural gminas:</i>                                     |                                     |   |  |   |  |                                     |   |  |  |  |
| Brańszczyk .....   | 45                                  | 86                                      | 124  | —   | -38  | 5,31                                | 10,14                                   | 14,62  | —  | -4,48  |
| Długosiodło .....  | 42                                  | 94                                      | 103  | —   | -9   | 5,29                                | 11,83                                   | 12,96  | —  | -1,13  |
| Rząśnik .....  | 54                                  | 70                                      | 58   | 1   | 12   | 7,79                                | 10,10                                   | 8,37   | 14,29  | 1,73   |
| Somianka .....   | 25                                  | 74                                      | 73   | 1   | 1  | 4,49                                | 13,30                                   | 13,12  | 13,51  | 0,18   |
| Zabrodzie .....  | 34                                  | 87                                      | 57   | 1   | 30   | 5,86                                | 15,00                                   | 9,83   | 11,49  | 5,17   |
| <b>Miasta na prawach powiatu:<br/>Cities with powiat status:</b>         |                                     |   |  |   |  |                                     |   |  |  |  |
| Ostrołęka .....  | 292                                 | 527                                     | 348  | 5   | 179  | 5,47                                | 9,87                                    | 6,52   | 9,49   | 3,35   |
| Siedlce .....  | 413                                 | 829                                     | 626  | 5   | 203  | 5,40                                | 10,84                                   | 8,18   | 6,03   | 2,65   |
| <b>PODREGION (SUBREGION)<br/>RADOMSKI .....</b>                          | <b>3668</b>                         | <b>6323</b>                             | <b>6698</b>  | <b>27</b>   | <b>-375</b>  | <b>5,88</b>                         | <b>10,14</b>                            | <b>10,74</b>                                   | <b>4,27</b>  | <b>-0,60</b>   |
| <b>Powiat białobrzegi .....</b>  | <b>211</b>                          | <b>375</b>                              | <b>370</b>   | <b>3</b>  | <b>5</b>   | <b>6,24</b>                         | <b>11,10</b>                            | <b>10,95</b>                                   | <b>8,00</b>  | <b>0,15</b>  |
| Gminy miejsko-wiejskie:<br><i>Urban-rural gminas:</i>                    |                                     |   |  |   |  |                                     |   |  |  |  |
| Białobrzegi .....  | 69                                  | 132                                     | 81   | 1   | 51   | 6,61                                | 12,65                                   | 7,77   | 7,58   | 4,89   |
| w tym miasto <i>of which city..</i>                                      | 49                                  | 90                                      | 56   | 1   | 34   | 6,79                                | 12,47                                   | 7,76   | 11,11  | 4,71   |
| Wyśmierzyce .....  | 20                                  | 39                                      | 38   | —   | 1  | 7,03                                | 13,72                                   | 13,37  | —  | 0,35   |
| w tym miasto <i>of which city..</i>                                      | 8                                   | 11                                      | 12   | —   | -1   | 8,77                                | 12,06                                   | 13,16  | —  | -1,10  |
| Gminy wiejskie: <i>Rural gminas:</i>                                     |                                     |   |  |   |  |                                     |   |  |  |  |
| Promna .....   | 41                                  | 60                                      | 76   | —   | -16  | 7,27                                | 10,63                                   | 13,47  | —  | -2,84  |
| Radzanów .....   | 20                                  | 44                                      | 44   | 1   | 0  | 5,13                                | 11,29                                   | 11,29  | 22,73  | 0,00   |
| Stara Blotnica .....   | 33                                  | 55                                      | 58   | 1   | -3   | 6,33                                | 10,56                                   | 11,13  | 18,18  | -0,58  |
| Stromiec .....   | 28                                  | 45                                      | 73   | —   | -28  | 4,85                                | 7,79                                    | 12,64  | —  | -4,85  |

<sup>a</sup> Na 1000 urodzeń żywych.  
<sup>a</sup> Per 1000 live births.

TABL. 3 (19). RUCH NATURALNY LUDNOŚCI W 2012 R. (cd.)  
VITAL STATISTICS IN 2012 (cont.)

| WYSZCZEGÓLNIENIE<br>SPECIFICATION                       | Małżeń-<br>stwa<br>Marriages | Urodzenia<br>żywe<br>Live births | Zgony<br>Deaths                                 |   | Przyrost<br>naturalny<br>Natural<br>increase | Małżeń-<br>stwa<br>Marriages | Urodzenia<br>żywe<br>Live births | Zgony<br>Deaths                         |   | Przyrost<br>naturalny<br>Natural<br>increase |
|---|------------------------------|----------------------------------|---|---|--|------------------------------|----------------------------------|---|---|--|
|   |                              |                                  | ogółem<br>total                                 | w tym<br>niemowląt<br>of which<br>infants |  |                              |                                  | ogółem<br>total                         | w tym<br>niemowląt <sup>a</sup><br>of which<br>infants <sup>a</sup> |  |
|   |                              |                                  | w liczbach bezwzględnych<br>in absolute numbers |   |  |                              |                                  | na 1000 ludności<br>per 1000 population |   |  |
| <b>PODREGION (SUBREGION)<br/>RADOMSKI (cd.) (cont.)</b> |                              |                                  |   |   |  |                              |                                  |   |   |  |
| <b>Powiat kozienicki.....</b>                           | <b>414</b>                   | <b>620</b>                       | <b>691</b>                                      | <b>3</b>                                  | <b>-71</b>                                   | <b>6,64</b>                  | <b>9,94</b>                      | <b>11,08</b>                            | <b>4,84</b>   | <b>-1,14</b>                                 |
| Gmina miejsko-wiejska:<br>Urban-rural gmina:            |                              |                                  |   |   |  |                              |                                  |   |   |  |
| Kozienice.....  | 219                          | 298                              | 277   | 2   | 21   | 7,13                         | 9,71                             | 9,02                                    | 6,71  | 0,68   |
| w tym miasto of which city ..                           | 119                          | 169                              | 164   | 2   | 5  | 6,43                         | 9,13                             | 8,86                                    | 11,83   | 0,27   |
| Gminy wiejskie: Rural gminas:                           |                              |                                  |   |   |  |                              |                                  |   |   |  |
| Garbatka-Letnisko.....                                  | 33                           | 52                               | 71  | —   | -19  | 6,27                         | 9,88                             | 13,49                                   | —   | -3,61  |
| Głowaczów.....  | 45                           | 70                               | 120   | —   | -50  | 6,01                         | 9,35                             | 16,03                                   | —   | -6,68  |
| Gniewoszów.....   | 26                           | 41                               | 69  | 1   | -28  | 6,36                         | 10,03                            | 16,87                                   | 24,39   | -6,85  |
| Grabów nad Pilicą.....                                  | 29                           | 38                               | 49  | —   | -11  | 7,33                         | 9,61                             | 12,39                                   | —   | -2,78  |
| Magnuszew.....  | 48                           | 85                               | 55  | —   | 30   | 7,08                         | 12,54                            | 8,11                                    | —   | 4,43   |
| Sieciechów.....   | 14                           | 36                               | 50  | —   | -14  | 3,43                         | 8,81                             | 12,24                                   | —   | -3,43  |
| <b>Powiat lipski.....</b>                               | <b>226</b>                   | <b>375</b>                       | <b>488</b>                                      | <b>1</b>                                  | <b>-113</b>                                  | <b>6,26</b>                  | <b>10,38</b>                     | <b>13,51</b>                            | <b>2,67</b>   | <b>-3,13</b>                                 |
| Gmina miejsko-wiejska:<br>Urban-rural gmina:            |                              |                                  |   |   |  |                              |                                  |   |   |  |
| Lipsko.....   | 72                           | 118                              | 102   | 1   | 16   | 6,17                         | 10,12                            | 8,75                                    | 8,47  | 1,37   |
| w tym miasto of which city ..                           | 40                           | 50                               | 46  | —   | 4  | 6,76                         | 8,45                             | 7,77                                    | —   | 0,68   |
| Gminy wiejskie: Rural gminas:                           |                              |                                  |   |   |  |                              |                                  |   |   |  |
| Chotcza.....  | 19                           | 25                               | 61  | —   | -36  | 7,54                         | 9,92                             | 24,22                                   | —   | -14,29                                       |
| Ciepielów.....  | 42                           | 60                               | 69  | —   | -9   | 7,23                         | 10,33                            | 11,88                                   | —   | -1,55  |
| Rzeczniów.....  | 34                           | 62                               | 65  | —   | -3   | 7,31                         | 13,33                            | 13,98                                   | —   | -0,65  |
| Sienno.....   | 30                           | 67                               | 112   | —   | -45  | 4,91                         | 10,95                            | 18,31                                   | —   | -7,36  |
| Solec nad Wisłą.....                                    | 29                           | 43                               | 79  | —   | -36  | 5,41                         | 8,02                             | 14,73                                   | —   | -6,71  |
| <b>Powiat przysuski.....</b>                            | <b>276</b>                   | <b>431</b>                       | <b>557</b>                                      | <b>1</b>                                  | <b>-126</b>                                  | <b>6,36</b>                  | <b>9,94</b>                      | <b>12,84</b>                            | <b>2,32</b>   | <b>-2,91</b>                                 |
| Gmina miejsko-wiejska:<br>Urban-rural gmina:            |                              |                                  |   |   |  |                              |                                  |   |   |  |
| Przysucha.....  | 90                           | 138                              | 133   | 1   | 5  | 7,23                         | 11,08                            | 10,68                                   | 7,25  | 0,40   |
| w tym miasto of which city ..                           | 57                           | 77                               | 46  | 1   | 31   | 9,12                         | 12,33                            | 7,36                                    | 12,99   | 4,96   |
| Gminy wiejskie: Rural gminas:                           |                              |                                  |   |   |  |                              |                                  |   |   |  |
| Borkowice.....  | 23                           | 34                               | 67  | —   | -33  | 5,10                         | 7,54                             | 14,86                                   | —   | -7,32  |
| Gielniów.....   | 33                           | 38                               | 72  | —   | -34  | 7,00                         | 8,06                             | 15,27                                   | —   | -7,21  |
| Klów.....   | 17                           | 37                               | 55  | —   | -18  | 4,85                         | 10,56                            | 15,70                                   | —   | -5,14  |
| Odrzywół.....   | 29                           | 40                               | 62  | —   | -22  | 7,20                         | 9,93                             | 15,40                                   | —   | -5,46  |
| Potworów.....   | 29                           | 39                               | 51  | —   | -12  | 6,74                         | 9,06                             | 11,85                                   | —   | -2,79  |
| Rusinów.....  | 27                           | 52                               | 54  | —   | -2   | 6,18                         | 11,90                            | 12,36                                   | —   | -0,46  |
| Wieniawa.....   | 28                           | 53                               | 63  | —   | -10  | 5,11                         | 9,66                             | 11,49                                   | —   | -1,82  |
| <b>Powiat radomski.....</b>                             | <b>869</b>                   | <b>1666</b>                      | <b>1379</b>                                     | <b>9</b>                                  | <b>287</b>                                   | <b>5,78</b>                  | <b>11,08</b>                     | <b>9,17</b>                             | <b>5,40</b>   | <b>1,91</b>                                  |
| Gmina miejska: Urban gmina:                             |                              |                                  |   |   |  |                              |                                  |   |   |  |
| Pionki.....   | 105                          | 163                              | 184   | —   | -21  | 5,36                         | 8,32                             | 9,39                                    | —   | -1,07  |
| Gminy miejsko-wiejskie:<br>Urban-rural gminas:          |                              |                                  |   |   |  |                              |                                  |   |   |  |
| Ilża.....   | 78                           | 163                              | 168   | 1   | -5   | 5,06                         | 10,58                            | 10,90                                   | 6,13  | -0,32  |
| w tym miasto of which city ..                           | 37                           | 40                               | 56  | —   | -16  | 7,19                         | 7,77                             | 10,88                                   | —   | -3,11  |
| Skaryszew.....  | 83                           | 191                              | 128   | 1   | 63   | 5,91                         | 13,60                            | 9,11                                    | 5,24  | 4,49   |
| w tym miasto of which city ..                           | 27                           | 72                               | 44  | —   | 28   | 6,35                         | 16,94                            | 10,35                                   | —   | 6,59   |

a Na 1000 urodzeń żywych.  
a Per 1000 live births.

TABL. 3 (19). RUCH NATURALNY LUDNOŚCI W 2012 R. (cd.)  
VITAL STATISTICS IN 2012 (cont.)

| WYSZCZEGÓLNIENIE<br>SPECIFICATION   | Małżeń-<br>stwa<br><i>Marriages</i> | Urodzenia<br>żywe<br><i>Live births</i> | Zgony<br><i>Deaths</i>                                 |   | Przyrost<br>naturalny<br><i>Natural<br/>increase</i> | Małżeń-<br>stwa<br><i>Marriages</i> | Urodzenia<br>żywe<br><i>Live births</i> | Zgony<br><i>Deaths</i>                         |  | Przyrost<br>naturalny<br><i>Natural<br/>increase</i> |
|---|-------------------------------------|---|--|---|--|-------------------------------------|---|--|--|--|
|   |                                     |   | ogółem<br><i>total</i>                                 | w tym<br>niemowląt<br><i>of which<br/>infants</i> |  |                                     |   | ogółem<br><i>total</i>                         | w tym<br>niemowląt <sup>a</sup><br><i>of which<br/>infants<sup>a</sup></i> |  |
|   |                                     |   | w liczbach bezwzględnych<br><i>in absolute numbers</i> |   |  |                                     |   | na 1000 ludności<br><i>per 1000 population</i> |  |  |
| <b>PODREGION (SUBREGION)</b><br><b>RADOMSKI (dok.) (cont.)</b>                                |                                     |   |  |   |  |                                     |   |  |  |  |
| <b>Powiat radomski (dok.) (cont.)</b>   |                                     |   |  |   |  |                                     |   |  |  |  |
| Gminy wiejskie: <i>Rural gminas:</i>  |                                     |   |  |   |  |                                     |   |  |  |  |
| Gózd .....  | 54                                  | 95                                      | 69   | —   | 26   | 6,44                                | 11,34                                   | 8,23   | —  | 3,10   |
| Jastrzębia .....  | 39                                  | 70                                      | 63   | —   | 7  | 5,82                                | 10,44                                   | 9,40   | —  | 1,04   |
| Jedlińsk .....  | 79                                  | 167                                     | 132  | 1   | 35   | 5,63                                | 11,90                                   | 9,40   | 5,99   | 2,49   |
| Jedlnia-Letnisko .....  | 78                                  | 131                                     | 121  | 3   | 10   | 6,36                                | 10,68                                   | 9,86   | 22,90  | 0,82   |
| Kowala .....  | 55                                  | 118                                     | 85   | —   | 33   | 4,73                                | 10,14                                   | 7,30   | —  | 2,84   |
| Pionki .....  | 58                                  | 117                                     | 109  | 1   | 8  | 5,77                                | 11,65                                   | 10,85  | 8,55   | 0,80   |
| Przytyk .....   | 52                                  | 98                                      | 61   | —   | 37   | 7,15                                | 13,48                                   | 8,39   | —  | 5,09   |
| Wierzbica .....   | 49                                  | 89                                      | 96   | 1   | -7   | 4,86                                | 8,83                                    | 9,53   | 11,24  | -0,69  |
| Wolanów .....   | 55                                  | 117                                     | 73   | —   | 44   | 6,39                                | 13,60                                   | 8,48   | —  | 5,11   |
| Zakrzew .....   | 84                                  | 147                                     | 90   | 1   | 57   | 6,86                                | 12,01                                   | 7,35   | 6,80   | 4,66   |
| <b>Powiat szydlowiecki .....</b>  | <b>244</b>                          | <b>417</b>                              | <b>463</b>   | <b>3</b>  | <b>-46</b>   | <b>5,99</b>                         | <b>10,24</b>                            | <b>11,37</b>                                   | <b>7,19</b>  | <b>-1,13</b>   |
| Gmina miejsko-wiejska:<br><i>Urban-rural gmina:</i>   |                                     |   |  |   |  |                                     |   |  |  |  |
| Szydłowiec .....  | 106                                 | 197                                     | 192  | 1   | 5  | 5,45                                | 10,13                                   | 9,87   | 5,08   | 0,26   |
| w tym miasto <i>of which city...</i>  | 66                                  | 121                                     | 104  | —   | 17   | 5,40                                | 9,89                                    | 8,50   | —  | 1,39   |
| Gminy wiejskie: <i>Rural gminas:</i>  |                                     |   |  |   |  |                                     |   |  |  |  |
| Chlewska .....  | 35                                  | 56                                      | 83   | —   | -27  | 5,69                                | 9,10                                    | 13,49  | —  | -4,39  |
| Jastrząg .....  | 48                                  | 52                                      | 54   | 1   | -2   | 9,15                                | 9,91                                    | 10,29  | 19,23  | -0,38  |
| Mirów .....   | 24                                  | 49                                      | 53   | 1   | -4   | 6,13                                | 12,51                                   | 13,53  | 20,41  | -1,02  |
| Orońsko .....   | 31                                  | 63                                      | 81   | —   | -18  | 5,21                                | 10,60                                   | 13,62  | —  | -3,03  |
| <b>Powiat zwolenński .....</b>  | <b>235</b>                          | <b>403</b>                              | <b>473</b>   | <b>1</b>  | <b>-70</b>   | <b>6,34</b>                         | <b>10,87</b>                            | <b>12,75</b>                                   | <b>2,48</b>  | <b>-1,89</b>   |
| Gmina miejsko-wiejska:<br><i>Urban-rural gmina:</i>   |                                     |   |  |   |  |                                     |   |  |  |  |
| Zwoleń .....  | 105                                 | 165                                     | 156  | —   | 9  | 6,83                                | 10,73                                   | 10,15  | —  | 0,59   |
| w tym miasto <i>of which city...</i>  | 48                                  | 85                                      | 75   | —   | 10   | 5,87                                | 10,39                                   | 9,17   | —  | 1,22   |
| Gminy wiejskie: <i>Rural gminas:</i>  |                                     |   |  |   |  |                                     |   |  |  |  |
| Kazanów .....   | 20                                  | 62                                      | 73   | —   | -11  | 4,29                                | 13,29                                   | 15,65  | —  | -2,36  |
| Policzna .....  | 35                                  | 64                                      | 81   | —   | -17  | 6,07                                | 11,09                                   | 14,04  | —  | -2,95  |
| Przyłęk .....   | 37                                  | 51                                      | 98   | 1   | -47  | 5,79                                | 7,98                                    | 15,33  | 19,61  | -7,35  |
| Tczów .....   | 38                                  | 61                                      | 65   | —   | -4   | 7,78                                | 12,48                                   | 13,30  | —  | -0,82  |
| <b>Miasto na prawach powiatu<br/>(City with powiat status)</b><br><b>Radom .....</b>          | <b>1193</b>                         | <b>2036</b>                             | <b>2277</b>  | <b>6</b>  | <b>-241</b>  | <b>5,42</b>                         | <b>9,25</b>                             | <b>10,35</b>                                   | <b>2,95</b>  | <b>-1,10</b>   |
| <b>PODREGION (SUBREGION)</b><br><b>M.ST. WARSZAWA .....</b>                                   | <b>7729</b>                         | <b>18795</b>                            | <b>18460</b>   | <b>84</b>   | <b>335</b>   | <b>4,52</b>                         | <b>10,98</b>                            | <b>10,79</b>                                   | <b>4,47</b>  | <b>0,20</b>  |
| <b>Miasto na prawach powiatu<br/>(City with powiat status)</b><br><b>m.st. Warszawa .....</b> | <b>7729</b>                         | <b>18795</b>                            | <b>18460</b>   | <b>84</b>   | <b>335</b>   | <b>4,52</b>                         | <b>10,98</b>                            | <b>10,79</b>                                   | <b>4,47</b>  | <b>0,20</b>  |

<sup>a</sup> Na 1000 urodzeń żywych.  
<sup>a</sup> Per 1000 live births.

TABL. 3 (19). RUCH NATURALNY LUDNOŚCI W 2012 R. (cd.)  
VITAL STATISTICS IN 2012 (cont.)

| WYSZCZEGÓLNIENIE<br>SPECIFICATION                     | Mażeń-<br>stwa<br>Marriages | Urodzenia<br>żywe<br>Live births | Zgony<br>Deaths |   | Przyrost<br>naturalny<br>Natural<br>increase | Mażeń-<br>stwa<br>Marriages | Urodzenia<br>żywe<br>Live births | Zgony<br>Deaths |   | Przyrost<br>naturalny<br>Natural<br>increase |
|---|-----------------------------|----------------------------------|-----------------|---|--|-----------------------------|----------------------------------|-----------------|---|--|
|   |                             |                                  | ogółem<br>total | w tym<br>niemowląt<br>of which<br>infants |  |                             |                                  | ogółem<br>total | w tym<br>niemowląt <sup>a</sup><br>of which<br>infants <sup>a</sup> |  |
|   |                             |                                  |                 |   |  |                             |                                  |                 |   |  |
| <b>PODREGION (SUBREGION)</b>                          |                             |                                  |                 |   |  |                             |                                  |                 |   |  |
| <b>WARSZAWSKI WSCHODNI</b>                            | <b>4039</b>                 | <b>9303</b>                      | <b>7163</b>     | <b>24</b>                                 | <b>2140</b>                                  | <b>5,11</b>                 | <b>11,77</b>                     | <b>9,06</b>     | <b>2,58</b>   | <b>2,71</b>                                  |
| <b>Powiat garwoliński .....</b>                       | <b>714</b>                  | <b>1293</b>                      | <b>1107</b>     | <b>3</b>                                  | <b>186</b>                                   | <b>6,58</b>                 | <b>11,92</b>                     | <b>10,20</b>    | <b>2,32</b>   | <b>1,71</b>                                  |
| Gminy miejskie: <i>Urban gminas:</i>                  |                             |                                  |                 |   |  |                             |                                  |                 |   |  |
| Garwolin .....  | 98                          | 202                              | 131             | —   | 71   | 5,72                        | 11,80                            | 7,65            | —   | 4,15   |
| Łaskarzew .....                                       | 39                          | 60                               | 39              | —   | 21   | 7,92                        | 12,19                            | 7,92            | —   | 4,27   |
| Gminy miejsko-wiejskie:<br><i>Urban-rural gminas:</i> |                             |                                  |                 |   |  |                             |                                  |                 |   |  |
| Piława .....  | 78                          | 133                              | 81              | 1   | 52   | 7,27                        | 12,40                            | 7,55            | 7,52  | 4,85   |
| w tym miasto <i>of which city ..</i>                  | 22                          | 56                               | 26              | —   | 30   | 5,07                        | 12,91                            | 5,99            | —   | 6,92   |
| Żelechów .....  | 64                          | 98                               | 74              | 1   | 24   | 7,55                        | 11,56                            | 8,73            | 10,20   | 2,83   |
| w tym miasto <i>of which city ..</i>                  | 23                          | 43                               | 30              | —   | 13   | 5,54                        | 10,36                            | 7,23            | —   | 3,13   |
| Gminy wiejskie: <i>Rural gminas:</i>                  |                             |                                  |                 |   |  |                             |                                  |                 |   |  |
| Borowie .....   | 34                          | 48                               | 69              | —   | -21  | 6,50                        | 9,18                             | 13,20           | —   | -4,02  |
| Garwolin .....  | 74                          | 170                              | 117             | —   | 53   | 5,83                        | 13,40                            | 9,22            | —   | 4,18   |
| Górzno .....  | 35                          | 69                               | 86              | —   | -17  | 5,53                        | 10,90                            | 13,58           | —   | -2,69  |
| Łaskarzew .....                                       | 33                          | 66                               | 65              | —   | 1  | 6,04                        | 12,07                            | 11,89           | —   | 0,18   |
| Maciejowice .....                                     | 43                          | 85                               | 95              | —   | -10  | 5,93                        | 11,72                            | 13,10           | —   | -1,38  |
| Miastków Kościelny .....                              | 38                          | 49                               | 71              | —   | -22  | 7,57                        | 9,76                             | 14,14           | —   | -4,38  |
| Parysów .....   | 25                          | 57                               | 40              | —   | 17   | 6,12                        | 13,96                            | 9,80            | —   | 4,16   |
| Sobolew .....   | 61                          | 113                              | 82              | 1   | 31   | 7,36                        | 13,63                            | 9,89            | 8,85  | 3,74   |
| Trojanów .....  | 58                          | 91                               | 89              | —   | 2  | 7,68                        | 12,05                            | 11,78           | —   | 0,26   |
| Wilga .....   | 34                          | 52                               | 68              | —   | -16  | 6,37                        | 9,74                             | 12,73           | —   | -3,00  |
| <b>Powiat legionowski .....</b>                       | <b>488</b>                  | <b>1273</b>                      | <b>775</b>      | <b>3</b>                                  | <b>498</b>                                   | <b>4,46</b>                 | <b>11,64</b>                     | <b>7,09</b>     | <b>2,36</b>   | <b>4,55</b>                                  |
| Gmina miejska: <i>Urban gmina:</i>                    |                             |                                  |                 |   |  |                             |                                  |                 |   |  |
| Legionowo .....                                       | 231                         | 626                              | 421             | 3   | 205  | 4,28                        | 11,59                            | 7,79            | 4,79  | 3,79   |
| Gmina miejsko-wiejska:<br><i>Urban-rural gmina:</i>   |                             |                                  |                 |   |  |                             |                                  |                 |   |  |
| Serock .....  | 59                          | 138                              | 108             | —   | 30   | 4,44                        | 10,38                            | 8,12            | —   | 2,26   |
| w tym miasto <i>of which city ..</i>                  | 20                          | 41                               | 39              | —   | 2  | 4,94                        | 10,12                            | 9,63            | —   | 0,49   |
| Gminy wiejskie: <i>Rural gminas:</i>                  |                             |                                  |                 |   |  |                             |                                  |                 |   |  |
| Jablonna .....  | 67                          | 227                              | 92              | —   | 135  | 3,94                        | 13,33                            | 5,40            | —   | 7,93   |
| Nieporęt .....  | 53                          | 157                              | 76              | —   | 81   | 4,01                        | 11,88                            | 5,75            | —   | 6,13   |
| Wieliszew .....                                       | 78                          | 125                              | 78              | —   | 47   | 6,63                        | 10,62                            | 6,63            | —   | 3,99   |
| <b>Powiat miński .....</b>                            | <b>841</b>                  | <b>1720</b>                      | <b>1477</b>     | <b>1</b>                                  | <b>243</b>                                   | <b>5,66</b>                 | <b>11,58</b>                     | <b>9,94</b>     | <b>0,58</b>   | <b>1,64</b>                                  |
| Gminy miejskie: <i>Urban gminas:</i>                  |                             |                                  |                 |   |  |                             |                                  |                 |   |  |
| Mińsk Mazowiecki .....                                | 210                         | 519                              | 312             | —   | 207  | 5,31                        | 13,13                            | 7,89            | —   | 5,24   |
| Sulejówek .....                                       | 98                          | 194                              | 192             | 1   | 2  | 5,05                        | 10,00                            | 9,90            | 5,15  | 0,10   |
| Gminy miejsko-wiejskie:<br><i>Urban-rural gminas:</i> |                             |                                  |                 |   |  |                             |                                  |                 |   |  |
| Halinów .....   | 80                          | 177                              | 112             | —   | 65   | 5,46                        | 12,09                            | 7,65            | —   | 4,44   |
| w tym miasto <i>of which city ..</i>                  | 22                          | 35                               | 26              | —   | 9  | 6,12                        | 9,74                             | 7,24            | —   | 2,51   |
| Kałuszyn .....  | 39                          | 66                               | 67              | —   | -1   | 6,53                        | 11,04                            | 11,21           | —   | -0,17  |
| w tym miasto <i>of which city ..</i>                  | 19                          | 39                               | 25              | —   | 14   | 6,48                        | 13,29                            | 8,52            | —   | 4,77   |
| Gminy wiejskie: <i>Rural gminas:</i>                  |                             |                                  |                 |   |  |                             |                                  |                 |   |  |
| Ceglów .....  | 34                          | 50                               | 101             | —   | -51  | 5,48                        | 8,06                             | 16,27           | —   | -8,22  |
| Dębe Wielkie .....                                    | 45                          | 120                              | 77              | —   | 43   | 4,81                        | 12,83                            | 8,23            | —   | 4,60   |
| Dobre .....   | 30                          | 79                               | 74              | —   | 5  | 4,99                        | 13,13                            | 12,30           | —   | 0,83   |
| Jakubów .....   | 37                          | 55                               | 60              | —   | -5   | 7,30                        | 10,85                            | 11,83           | —   | -0,99  |
| Łatowicz .....  | 31                          | 64                               | 90              | —   | -26  | 5,64                        | 11,65                            | 16,38           | —   | -4,73  |
| Mińsk Mazowiecki .....                                | 94                          | 139                              | 118             | —   | 21   | 6,61                        | 9,78                             | 8,30            | —   | 1,48   |
| Mrozy .....   | 49                          | 98                               | 121             | —   | -23  | 5,60                        | 11,21                            | 13,84           | —   | -2,63  |
| Siennica .....  | 49                          | 72                               | 91              | —   | -19  | 6,67                        | 9,80                             | 12,38           | —   | -2,59  |
| Stanisławów .....                                     | 45                          | 87                               | 62              | —   | 25   | 6,86                        | 13,26                            | 9,45            | —   | 3,81   |

<sup>a</sup> Na 1000 urodzeń żywych.<sup>a</sup> Per 1000 live births.

TABL. 3 (19). RUCH NATURALNY LUDNOŚCI W 2012 R. (cd.)  
VITAL STATISTICS IN 2012 (cont.)

| WYSZCZEGÓLNIENIE<br>SPECIFICATION                                       | Małżeń-<br>stwa<br><i>Marriages</i> | Urodzenia<br>żywe<br><i>Live births</i> | Zgony<br><i>Deaths</i>                                 |   | Przyrost<br>naturalny<br><i>Natural<br/>increase</i> | Małżeń-<br>stwa<br><i>Marriages</i> | Urodzenia<br>żywe<br><i>Live births</i> | Zgony<br><i>Deaths</i>                         |  | Przyrost<br>naturalny<br><i>Natural<br/>increase</i> |
|---|-------------------------------------|---|--|---|--|-------------------------------------|---|--|--|--|
|   |                                     |   | ogółem<br><i>total</i>                                 | w tym<br>niemowląt<br><i>of which<br/>infants</i> |  |                                     |   | ogółem<br><i>total</i>                         | w tym<br>niemowląt <sup>a</sup><br><i>of which<br/>infants<sup>a</sup></i> |  |
|   |                                     |   | w liczbach bezwzględnych<br><i>in absolute numbers</i> |   |  |                                     |   | na 1000 ludności<br><i>per 1000 population</i> |  |  |
| <b>PODREGION (SUBREGION)<br/>WARSZAWSKI WSCHODNI<br/>(dok.) (cont.)</b> |                                     |   |  |   |  |                                     |   |  |  |  |
| <b>Powiat nowodworski .....</b>   | <b>392</b>                          | <b>828</b>                              | <b>752</b>   | <b>3</b>  | <b>76</b>  | <b>5,01</b>                         | <b>10,59</b>                            | <b>9,62</b>                                    | <b>3,62</b>  | <b>0,97</b>  |
| Gmina miejska: <i>Urban gmina:</i>                                      |                                     |   |  |   |  |                                     |   |  |  |  |
| Nowy Dwór Mazowiecki .....  | 128                                 | 315                                     | 259  | 1   | 56   | 4,53                                | 11,15                                   | 9,17   | 3,17   | 1,98   |
| Gminy miejsko-wiejskie:<br><i>Urban-rural gminas:</i>                   |                                     |   |  |   |  |                                     |   |  |  |  |
| Nasielsk .....  | 108                                 | 223                                     | 190  | —   | 33   | 5,47                                | 11,30                                   | 9,63   | —  | 1,67   |
| w tym miasto <i>of which city...</i>                                    | 50                                  | 83                                      | 65   | —   | 18   | 6,53                                | 10,85                                   | 8,49   | —  | 2,35   |
| Zakroczym .....   | 38                                  | 50                                      | 67   | 1   | -17  | 6,09                                | 8,01                                    | 10,74  | 20,00  | -2,72  |
| w tym miasto <i>of which city...</i>                                    | 25                                  | 23                                      | 34   | 1   | -11  | 7,64                                | 7,03                                    | 10,39  | 43,48  | -3,36  |
| Gminy wiejskie: <i>Rural gminas:</i>                                    |                                     |   |  |   |  |                                     |   |  |  |  |
| Czosnów .....   | 45                                  | 85                                      | 74   | —   | 11   | 4,73                                | 8,93                                    | 7,77   | —  | 1,16   |
| Leoncin .....   | 29                                  | 56                                      | 56   | —   | 0  | 5,31                                | 10,25                                   | 10,25  | —  | 0,00   |
| Pomiechówek .....   | 44                                  | 99                                      | 106  | 1   | -7   | 4,91                                | 11,05                                   | 11,83  | 10,10  | -0,78  |
| <b>Powiat otwocki .....</b>   | <b>579</b>                          | <b>1359</b>                             | <b>1117</b>  | <b>—</b>  | <b>242</b>   | <b>4,76</b>                         | <b>11,17</b>                            | <b>9,19</b>                                    | <b>—</b>   | <b>1,99</b>  |
| Gminy miejskie: <i>Urban gminas:</i>                                    |                                     |   |  |   |  |                                     |   |  |  |  |
| Józefów .....   | 81                                  | 229                                     | 147  | —   | 82   | 4,09                                | 11,55                                   | 7,41   | —  | 4,14   |
| Otwock .....  | 181                                 | 463                                     | 450  | —   | 13   | 4,02                                | 10,29                                   | 10,00  | —  | 0,29   |
| Gmina miejsko-wiejska:<br><i>Urban-rural gmina:</i>                     |                                     |   |  |   |  |                                     |   |  |  |  |
| Karczew .....   | 96                                  | 166                                     | 139  | —   | 27   | 6,01                                | 10,40                                   | 8,71   | —  | 1,69   |
| w tym miasto <i>of which city...</i>                                    | 70                                  | 101                                     | 92   | —   | 9  | 6,90                                | 9,95                                    | 9,06   | —  | 0,89   |
| Gminy wiejskie: <i>Rural gminas:</i>                                    |                                     |   |  |   |  |                                     |   |  |  |  |
| Celestynów .....  | 71                                  | 145                                     | 97   | —   | 48   | 6,20                                | 12,66                                   | 8,47   | —  | 4,19   |
| Kolbiel .....   | 46                                  | 95                                      | 84   | —   | 11   | 5,67                                | 11,72                                   | 10,36  | —  | 1,36   |
| Osieck .....  | 18                                  | 48                                      | 42   | —   | 6  | 5,12                                | 13,66                                   | 11,95  | —  | 1,71   |
| Sobienie-Jeziory .....  | 37                                  | 67                                      | 60   | —   | 7  | 5,85                                | 10,59                                   | 9,49   | —  | 1,11   |
| Wiązowna .....  | 49                                  | 146                                     | 98   | —   | 48   | 4,30                                | 12,80                                   | 8,59   | —  | 4,21   |
| <b>Powiat wołomiński .....</b>  | <b>1025</b>                         | <b>2830</b>                             | <b>1935</b>  | <b>14</b>   | <b>895</b>   | <b>4,57</b>                         | <b>12,62</b>                            | <b>8,63</b>                                    | <b>4,95</b>  | <b>3,99</b>  |
| Gminy miejskie: <i>Urban gminas:</i>                                    |                                     |   |  |   |  |                                     |   |  |  |  |
| Kobyłka .....   | 102                                 | 220                                     | 124  | 1   | 96   | 5,00                                | 10,79                                   | 6,08   | 4,55   | 4,71   |
| Marki .....   | 109                                 | 360                                     | 204  | 1   | 156  | 3,90                                | 12,87                                   | 7,29   | 2,78   | 5,58   |
| Ząbki .....   | 130                                 | 485                                     | 174  | 2   | 311  | 4,29                                | 16,01                                   | 5,74   | 4,12   | 10,26  |
| Zielonka .....  | 77                                  | 171                                     | 192  | 2   | -21  | 4,42                                | 9,82                                    | 11,03  | 11,70  | -1,21  |
| Gminy miejsko-wiejskie:<br><i>Urban-rural gminas:</i>                   |                                     |   |  |   |  |                                     |   |  |  |  |
| Radzymin .....  | 96                                  | 353                                     | 200  | 2   | 153  | 4,07                                | 14,96                                   | 8,47   | 5,67   | 6,48   |
| w tym miasto <i>of which city...</i>                                    | 40                                  | 197                                     | 101  | 1   | 96   | 3,71                                | 18,29                                   | 9,38   | 5,08   | 8,91   |
| Tłuszcz .....   | 92                                  | 206                                     | 187  | 1   | 19   | 4,74                                | 10,61                                   | 9,63   | 4,85   | 0,98   |
| w tym miasto <i>of which city...</i>                                    | 41                                  | 77                                      | 50   | —   | 27   | 5,16                                | 9,70                                    | 6,30   | —  | 3,40   |
| Wołomin .....   | 234                                 | 616                                     | 483  | 4   | 133  | 4,55                                | 11,97                                   | 9,39   | 6,49   | 2,59   |
| w tym miasto <i>of which city...</i>                                    | 169                                 | 440                                     | 365  | 3   | 75   | 4,50                                | 11,72                                   | 9,73   | 6,82   | 2,00   |
| Gminy wiejskie: <i>Rural gminas:</i>                                    |                                     |   |  |   |  |                                     |   |  |  |  |
| Dąbrówka .....  | 41                                  | 100                                     | 68   | —   | 32   | 5,33                                | 12,99                                   | 8,84   | —  | 4,16   |
| Jadów .....   | 51                                  | 87                                      | 104  | —   | -17  | 6,61                                | 11,28                                   | 13,48  | —  | -2,20  |
| Klembów .....   | 36                                  | 116                                     | 86   | 1   | 30   | 3,83                                | 12,36                                   | 9,16   | 8,62   | 3,20   |
| Poświętne .....   | 39                                  | 86                                      | 66   | —   | 20   | 6,44                                | 14,21                                   | 10,91  | —  | 3,30   |
| Strachówka .....  | 18                                  | 30                                      | 47   | —   | -17  | 6,26                                | 10,43                                   | 16,35  | —  | -5,91  |

<sup>a</sup> Na 1000 urodzeń żywych.

<sup>a</sup> Per 1000 live births.

TABL. 3 (19). RUCH NATURALNY LUDNOŚCI W 2012 R. (cd.)  
VITAL STATISTICS IN 2012 (cont.)

| WYSZCZEGÓLNIENIE<br>SPECIFICATION                     | Mażeń-<br>stwa<br>Marriages | Urodzenia<br>żywe<br>Live births | Zgony<br>Deaths |   | Przyrost<br>naturalny<br>Natural<br>increase | Mażeń-<br>stwa<br>Marriages | Urodzenia<br>żywe<br>Live births | Zgony<br>Deaths |   | Przyrost<br>naturalny<br>Natural<br>increase |
|---|-----------------------------|----------------------------------|-----------------|---|--|-----------------------------|----------------------------------|-----------------|---|--|
|   |                             |                                  | ogółem<br>total | w tym<br>niemowląt<br>of which<br>infants |  |                             |                                  | ogółem<br>total | w tym<br>niemowląt <sup>a</sup><br>of which<br>infants <sup>a</sup> |  |
|   |                             |                                  |                 |   |  |                             |                                  |                 |   |  |
| <b>PODREGION (SUBREGION)</b>                          |                             |                                  |                 |   |  |                             |                                  |                 |   |  |
| <b>WARSZAWSKI ZACHODNI...</b>                         | <b>3723</b>                 | <b>8308</b>                      | <b>7451</b>     | <b>31</b>                                 | <b>857</b>                                   | <b>4,77</b>                 | <b>10,65</b>                     | <b>9,55</b>     | <b>3,73</b>   | <b>1,10</b>                                  |
| <b>Powiat grodzki .....</b>                           | <b>388</b>                  | <b>907</b>                       | <b>893</b>      | <b>2</b>                                  | <b>14</b>                                    | <b>4,46</b>                 | <b>10,44</b>                     | <b>10,27</b>    | <b>2,21</b>   | <b>0,16</b>                                  |
| Gminy miejskie: <i>Urban gminas:</i>                  |                             |                                  |                 |   |  |                             |                                  |                 |   |  |
| Milanówek .....                                       | 76                          | 161                              | 182             | 1   | -21  | 4,65                        | 9,86                             | 11,14           | 6,21  | -1,29  |
| Podkowa Leśna.....                                    | 18                          | 25                               | 45              | —   | -20  | 4,58                        | 6,36                             | 11,45           | —   | -5,09  |
| Gmina miejsko-wiejska:<br><i>Urban-rural gmina:</i>   |                             |                                  |                 |   |  |                             |                                  |                 |   |  |
| Grodzisk Mazowiecki .....                             | 192                         | 462                              | 446             | —   | 16   | 4,46                        | 10,74                            | 10,37           | —   | 0,37   |
| w tym miasto <i>of which city ..</i>                  | 135                         | 310                              | 323             | —   | -13  | 4,55                        | 10,45                            | 10,88           | —   | -0,44  |
| Gminy wiejskie: <i>Rural gminas:</i>                  |                             |                                  |                 |   |  |                             |                                  |                 |   |  |
| Baranów .....   | 31                          | 61                               | 47              | —   | 14   | 6,18                        | 12,16                            | 9,37            | —   | 2,79   |
| Jaktorów .....  | 42                          | 110                              | 101             | 1   | 9  | 3,80                        | 9,96                             | 9,15            | 9,09  | 0,82   |
| Żabia Wola .....                                      | 29                          | 88                               | 72              | —   | 16   | 3,83                        | 11,62                            | 9,51            | —   | 2,11   |
| <b>Powiat grójcki .....</b>                           | <b>564</b>                  | <b>1026</b>                      | <b>1174</b>     | <b>4</b>                                  | <b>-148</b>                                  | <b>5,73</b>                 | <b>10,42</b>                     | <b>11,92</b>    | <b>3,90</b>   | <b>-1,50</b>                                 |
| Gminy miejsko-wiejskie:<br><i>Urban-rural gminas:</i> |                             |                                  |                 |   |  |                             |                                  |                 |   |  |
| Grójec .....  | 121                         | 290                              | 261             | 2   | 29   | 4,84                        | 11,59                            | 10,43           | 6,90  | 1,16   |
| w tym miasto <i>of which city ..</i>                  | 85                          | 198                              | 170             | 2   | 28   | 5,23                        | 12,19                            | 10,47           | 10,10   | 1,72   |
| Mogielnica .....                                      | 63                          | 74                               | 127             | —   | -53  | 6,98                        | 8,20                             | 14,07           | —   | -5,87  |
| w tym miasto <i>of which city ..</i>                  | 18                          | 19                               | 29              | —   | -10  | 7,43                        | 7,85                             | 11,98           | —   | -4,13  |
| Nowe Miasto nad Pilicą.....                           | 52                          | 74                               | 136             | 1   | -62  | 6,32                        | 8,99                             | 16,53           | 13,51   | -7,54  |
| w tym miasto <i>of which city ..</i>                  | 26                          | 34                               | 71              | —   | -37  | 6,53                        | 8,54                             | 17,84           | —   | -9,30  |
| Warka .....   | 119                         | 201                              | 196             | —   | 5  | 6,24                        | 10,54                            | 10,28           | —   | 0,26   |
| w tym miasto <i>of which city ..</i>                  | 69                          | 134                              | 106             | —   | 28   | 5,96                        | 11,57                            | 9,15            | —   | 2,42   |
| Gminy wiejskie: <i>Rural gminas:</i>                  |                             |                                  |                 |   |  |                             |                                  |                 |   |  |
| Belsk Duży .....                                      | 41                          | 69                               | 85              | —   | -16  | 6,16                        | 10,37                            | 12,77           | —   | -2,40  |
| Błędów .....  | 45                          | 72                               | 108             | —   | -36  | 5,80                        | 9,27                             | 13,91           | —   | -4,64  |
| Chynów .....  | 53                          | 96                               | 107             | —   | -11  | 5,47                        | 9,91                             | 11,05           | —   | -1,14  |
| Goszczyn.....   | 18                          | 35                               | 29              | —   | 6  | 6,06                        | 11,78                            | 9,76            | —   | 2,02   |
| Jasieniec .....                                       | 32                          | 61                               | 63              | —   | -2   | 5,91                        | 11,27                            | 11,64           | —   | -0,37  |
| Pniewy .....  | 20                          | 54                               | 62              | 1   | -8   | 4,27                        | 11,53                            | 13,24           | 18,52   | -1,71  |
| <b>Powiat piaseczyński.....</b>                       | <b>719</b>                  | <b>1919</b>                      | <b>1349</b>     | <b>9</b>                                  | <b>570</b>                                   | <b>4,29</b>                 | <b>11,45</b>                     | <b>8,05</b>     | <b>4,69</b>   | <b>3,40</b>                                  |
| Gminy miejsko-wiejskie:<br><i>Urban-rural gminas:</i> |                             |                                  |                 |   |  |                             |                                  |                 |   |  |
| Góra Kalwaria .....                                   | 116                         | 277                              | 272             | 2   | 5  | 4,52                        | 10,80                            | 10,61           | 7,22  | 0,19   |
| w tym miasto <i>of which city ..</i>                  | 52                          | 134                              | 154             | 1   | -20  | 4,46                        | 11,50                            | 13,21           | 7,46  | -1,72  |
| Konstancin-Jeziorna .....                             | 98                          | 223                              | 251             | 1   | -28  | 3,95                        | 8,98                             | 10,11           | 4,48  | -1,13  |
| w tym miasto <i>of which city ..</i>                  | 70                          | 148                              | 187             | 1   | -39  | 4,00                        | 8,46                             | 10,69           | 6,76  | -2,23  |
| Piaseczno .....                                       | 299                         | 893                              | 503             | 3   | 390  | 4,03                        | 12,03                            | 6,78            | 3,36  | 5,25   |
| w tym miasto <i>of which city ..</i>                  | 172                         | 569                              | 309             | 2   | 260  | 3,94                        | 13,05                            | 7,08            | 3,51  | 5,96   |
| Tarczyn.....  | 54                          | 122                              | 105             | 2   | 17   | 4,84                        | 10,93                            | 9,41            | 16,39   | 1,52   |
| w tym miasto <i>of which city ..</i>                  | 24                          | 54                               | 39              | 1   | 15   | 5,85                        | 13,15                            | 9,50            | 18,52   | 3,65   |
| Gminy wiejskie: <i>Rural gminas:</i>                  |                             |                                  |                 |   |  |                             |                                  |                 |   |  |
| Lesznówola .....                                      | 102                         | 284                              | 124             | 1   | 160  | 4,67                        | 13,01                            | 5,68            | 3,52  | 7,33   |
| Prażmów .....   | 50                          | 120                              | 94              | —   | 26   | 5,08                        | 12,20                            | 9,56            | —   | 2,64   |

<sup>a</sup> Na 1000 urodzeń żywych.  
<sup>a</sup> Per 1000 live births.

TABL. 3 (19). RUCH NATURALNY LUDNOŚCI W 2012 R. (dok.)  
 VITAL STATISTICS IN 2012 (cont.)

| WYSZCZEGÓLNIENIE<br>SPECIFICATION                                       | Małżeń-<br>stwa<br><i>Marriages</i> | Urodzenia<br>żywe<br><i>Live births</i> | Zgony<br><i>Deaths</i>                                 |   | Przyrost<br>naturalny<br><i>Natural<br/>increase</i> | Małżeń-<br>stwa<br><i>Marriages</i> | Urodzenia<br>żywe<br><i>Live births</i> | Zgony<br><i>Deaths</i>                         |  | Przyrost<br>naturalny<br><i>Natural<br/>increase</i> |
|---|-------------------------------------|---|--|---|--|-------------------------------------|---|--|--|--|
|   |                                     |   | ogółem<br><i>total</i>                                 | w tym<br>niemowląt<br><i>of which<br/>infants</i> |  |                                     |   | ogółem<br><i>total</i>                         | w tym<br>niemowląt <sup>a</sup><br><i>of which<br/>infants<sup>a</sup></i> |  |
|   |                                     |   | w liczbach bezwzględnych<br><i>in absolute numbers</i> |   |  |                                     |   | na 1000 ludności<br><i>per 1000 population</i> |  |  |
| <b>PODREGION (SUBREGION)<br/>WARSZAWSKI ZACHODNI<br/>(dok.) (cont.)</b> |                                     |   |  |   |  |                                     |   |  |  |  |
| <b>Powiat pruszkowski.....</b>  | <b>719</b>                          | <b>1684</b>                             | <b>1345</b>  | <b>4</b>  | <b>339</b>   | <b>4,60</b>                         | <b>10,77</b>                            | <b>8,61</b>                                    | <b>2,38</b>  | <b>2,17</b>  |
| Gminy miejskie: <i>Urban gminas:</i>                                    |                                     |   |  |   |  |                                     |   |  |  |  |
| Piastów .....   | 107                                 | 233                                     | 219  | 2   | 14   | 4,66                                | 10,15                                   | 9,54   | 8,58   | 0,61   |
| Pruszków .....  | 278                                 | 710                                     | 539  | —   | 171  | 4,73                                | 12,08                                   | 9,17   | —  | 2,91   |
| Gmina miejsko-wiejska:<br><i>Urban-rural gmina:</i>                     |                                     |   |  |   |  |                                     |   |  |  |  |
| Brwinów .....   | 113                                 | 263                                     | 211  | —   | 52   | 4,66                                | 10,85                                   | 8,70   | —  | 2,14   |
| w tym miasto <i>of which city...</i>                                    | 63                                  | 141                                     | 131  | —   | 10   | 4,85                                | 10,86                                   | 10,09  | —  | 0,77   |
| Gminy wiejskie: <i>Rural gminas:</i>                                    |                                     |   |  |   |  |                                     |   |  |  |  |
| Michałowice .....   | 70                                  | 158                                     | 125  | 1   | 33   | 4,12                                | 9,30                                    | 7,36   | 6,33   | 1,94   |
| Nadarzyn .....  | 50                                  | 117                                     | 80   | —   | 37   | 4,14                                | 9,68                                    | 6,62   | —  | 3,06   |
| Raszyn .....  | 101                                 | 203                                     | 171  | 1   | 32   | 4,76                                | 9,56                                    | 8,06   | 4,93   | 1,51   |
| <b>Powiat sochaczewski .....</b>  | <b>448</b>                          | <b>894</b>                              | <b>884</b>   | <b>3</b>  | <b>10</b>  | <b>5,26</b>                         | <b>10,50</b>                            | <b>10,38</b>                                   | <b>3,36</b>  | <b>0,12</b>  |
| Gmina miejska: <i>Urban gmina:</i>                                      |                                     |   |  |   |  |                                     |   |  |  |  |
| Sochaczew .....   | 197                                 | 403                                     | 397  | 1   | 6  | 5,20                                | 10,63                                   | 10,47  | 2,48   | 0,16   |
| Gminy wiejskie: <i>Rural gminas:</i>                                    |                                     |   |  |   |  |                                     |   |  |  |  |
| Brochów .....   | 25                                  | 46                                      | 59   | —   | -13  | 5,81                                | 10,69                                   | 13,71  | —  | -3,02  |
| Ilów .....  | 45                                  | 53                                      | 72   | 1   | -19  | 7,16                                | 8,44                                    | 11,46  | 18,87  | -3,02  |
| Młodzieszyn .....   | 36                                  | 60                                      | 65   | —   | -5   | 6,45                                | 10,75                                   | 11,65  | —  | -0,90  |
| Nowa Sucha .....  | 20                                  | 72                                      | 52   | —   | 20   | 3,16                                | 11,36                                   | 8,20   | —  | 3,16   |
| Rybno .....   | 13                                  | 40                                      | 44   | —   | -4   | 3,76                                | 11,57                                   | 12,73  | —  | -1,16  |
| Sochaczew .....   | 52                                  | 115                                     | 95   | 1   | 20   | 5,25                                | 11,61                                   | 9,59   | 8,70   | 2,02   |
| Teresin .....   | 60                                  | 105                                     | 100  | —   | 5  | 5,28                                | 9,25                                    | 8,81   | —  | 0,44   |
| <b>Powiat warszawski zachodni</b>                                       | <b>503</b>                          | <b>1062</b>                             | <b>969</b>   | <b>3</b>  | <b>93</b>  | <b>4,62</b>                         | <b>9,75</b>                             | <b>8,90</b>                                    | <b>2,82</b>  | <b>0,85</b>  |
| Gminy miejsko-wiejskie:<br><i>Urban-rural gminas:</i>                   |                                     |   |  |   |  |                                     |   |  |  |  |
| Błonie .....  | 103                                 | 204                                     | 244  | —   | -40  | 4,92                                | 9,74                                    | 11,65  | —  | -1,91  |
| w tym miasto <i>of which city...</i>                                    | 58                                  | 133                                     | 152  | —   | -19  | 4,62                                | 10,59                                   | 12,10  | —  | -1,51  |
| Łomianki .....  | 119                                 | 247                                     | 173  | —   | 74   | 4,87                                | 10,11                                   | 7,08   | —  | 3,03   |
| w tym miasto <i>of which city...</i>                                    | 81                                  | 162                                     | 128  | —   | 34   | 4,90                                | 9,79                                    | 7,74   | —  | 2,05   |
| Ożarów Mazowiecki .....   | 93                                  | 236                                     | 187  | 2   | 49   | 4,26                                | 10,81                                   | 8,57   | 8,47   | 2,25   |
| w tym miasto <i>of which city...</i>                                    | 37                                  | 116                                     | 72   | —   | 44   | 3,60                                | 11,28                                   | 7,00   | —  | 4,28   |
| Gminy wiejskie: <i>Rural gminas:</i>                                    |                                     |   |  |   |  |                                     |   |  |  |  |
| Izabelin .....  | 35                                  | 103                                     | 77   | —   | 26   | 3,37                                | 9,91                                    | 7,41   | —  | 2,50   |
| Kampinos .....  | 25                                  | 47                                      | 48   | —   | -1   | 5,89                                | 11,08                                   | 11,32  | —  | -0,24  |
| Leszno .....  | 49                                  | 77                                      | 114  | 1   | -37  | 4,99                                | 7,85                                    | 11,62  | 12,99  | -3,77  |
| Stare Babice .....  | 79                                  | 148                                     | 126  | —   | 22   | 4,58                                | 8,57                                    | 7,30   | —  | 1,27   |
| <b>Powiat żyrardowski .....</b>   | <b>382</b>                          | <b>816</b>                              | <b>837</b>   | <b>6</b>  | <b>-21</b>   | <b>4,99</b>                         | <b>10,65</b>                            | <b>10,92</b>                                   | <b>7,35</b>  | <b>-0,27</b>   |
| Gmina miejska: <i>Urban gmina:</i>                                      |                                     |   |  |   |  |                                     |   |  |  |  |
| Żyrardów .....  | 201                                 | 438                                     | 482  | 2   | -44  | 4,85                                | 10,57                                   | 11,63  | 4,57   | -1,06  |
| Gmina miejsko-wiejska:<br><i>Urban-rural gmina:</i>                     |                                     |   |  |   |  |                                     |   |  |  |  |
| Mszczonów .....   | 57                                  | 128                                     | 101  | 1   | 27   | 4,92                                | 11,04                                   | 8,72   | 7,81   | 2,33   |
| w tym miasto <i>of which city...</i>                                    | 33                                  | 70                                      | 46   | —   | 24   | 5,15                                | 10,92                                   | 7,18   | —  | 3,75   |
| Gminy wiejskie: <i>Rural gminas:</i>                                    |                                     |   |  |   |  |                                     |   |  |  |  |
| Puszcza Mariańska .....   | 51                                  | 91                                      | 101  | 1   | -10  | 6,06                                | 10,81                                   | 12,00  | 10,99  | -1,19  |
| Radziejowice .....  | 24                                  | 59                                      | 57   | 2   | 2  | 4,56                                | 11,21                                   | 10,83  | 33,90  | 0,38   |
| Wisłiki .....   | 49                                  | 100                                     | 96   | —   | 4  | 4,94                                | 10,09                                   | 9,69   | —  | 0,40   |

<sup>a</sup> Na 1000 urodzeń żywych.

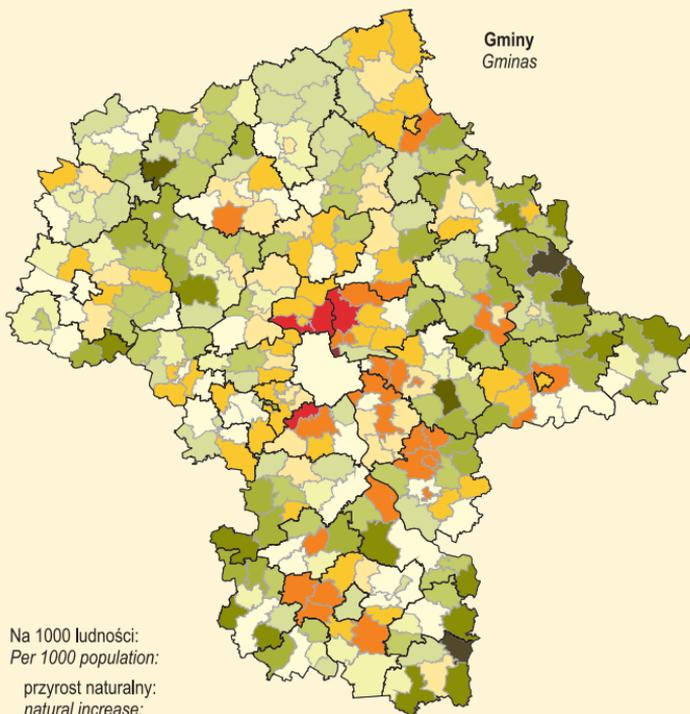
<sup>a</sup> Per 1000 live births.

TABL. 4 (20). MAŁŻEŃSTWA, ROZWOODY I SEPARACJE W 2012 R.  
MARRIAGES, DIVORCES AND SEPARATIONS IN 2012

| WYSZCZEGÓLNIENIE<br>SPECIFICATION                                | Małżeństwa <i>Marriages</i> |   |                             |   | Rozwoody <i>Divorces</i> |   |   | Separacje <i>Separations</i> |   |   |
|--|-----------------------------|---|-----------------------------|---|--------------------------|---|---|------------------------------|---|---|
|  | ogółem<br><i>total</i>      | w tym miasta<br><i>of which urban areas</i> | z ogółem<br><i>of total</i> |   | ogółem<br><i>total</i>   | w tym miasta<br><i>of which urban areas</i> | na 1000<br>ludności<br><i>per 1000 population</i> | ogółem<br><i>total</i>       | w tym miasta<br><i>of which urban areas</i> | na 10 tys.<br>ludności<br><i>per 10 thous. population</i> |
|  |                             |   | cywilne<br><i>civil</i>     | wyznaniowe <sup>a</sup><br><i>religious<sup>a</sup></i> |                          |   |   |                              |   |   |
| <b>WOJEWÓDZTWO.....</b><br><b>VOIVODSHIP</b>                     | <b>26929</b>                | <b>16422</b>                                | <b>9164</b>                 | <b>17765</b>  | <b>8757</b>              | <b>6964</b>                                 | <b>1,65</b>                                       | <b>328</b>                   | <b>245</b>                                  | <b>0,62</b>   |
| <b>Podregion (Subregion)</b><br><b>ciechanowsko-plocki.....</b>  | <b>3460</b>                 | <b>1540</b>                                 | <b>1103</b>                 | <b>2357</b>   | <b>1049</b>              | <b>693</b>                                  | <b>1,66</b>                                       | <b>52</b>                    | <b>34</b>                                   | <b>0,83</b>   |
| Powiaty: <i>Powiats:</i>   |                             |   |                             |   |                          |   |   |                              |   |   |
| ciechanowski.....  | 488                         | 230   | 130                         | 358   | 151                      | 106   | 1,65  | 5                            | 2   | 0,55  |
| gostyniński.....   | 232                         | 90  | 75                          | 157   | 84                       | 47  | 1,80  | 3                            | 1   | 0,64  |
| mławski.....   | 455                         | 182   | 135                         | 320   | 101                      | 67  | 1,35  | 3                            | 3   | 0,40  |
| plocki.....  | 602                         | 40  | 198                         | 404   | 152                      | 29  | 1,37  | 14                           | 3   | 1,27  |
| płoński.....   | 439                         | 119   | 125                         | 314   | 129                      | 63  | 1,45  | 2                            | 2   | 0,22  |
| sierpecki.....   | 294                         | 101   | 90                          | 204   | 73                       | 40  | 1,36  | 3                            | 1   | 0,56  |
| żuromiński.....  | 250                         | 78  | 62                          | 188   | 37                       | 19  | 0,92  | 1                            | 1   | 0,25  |
| Miasto na prawach powiatu:<br><i>City with powiat status:</i>    |                             |   |                             |   |                          |   |   |                              |   |   |
| Plock.....   | 700                         | 700   | 288                         | 412   | 322                      | 322   | 2,60  | 21                           | 21  | 1,69  |
| <b>Podregion (Subregion)</b><br><b>ostrolęcko-siedlecki.....</b> | <b>4310</b>                 | <b>1619</b>                                 | <b>982</b>                  | <b>3328</b>   | <b>967</b>               | <b>545</b>                                  | <b>1,28</b>                                       | <b>49</b>                    | <b>23</b>                                   | <b>0,65</b>   |
| Powiaty: <i>Powiats:</i>   |                             |   |                             |   |                          |   |   |                              |   |   |
| łosicki.....   | 191                         | 39  | 44                          | 147   | 24                       | 6   | 0,74  | 2                            | 1   | 0,62  |
| makowski.....  | 290                         | 89  | 72                          | 218   | 57                       | 27  | 1,22  | 4                            | 2   | 0,85  |
| ostrolęcki.....  | 497                         | 16  | 102                         | 395   | 71                       | 2   | 0,81  | 7                            | 1   | 0,80  |
| ostrowski.....   | 382                         | 118   | 94                          | 288   | 97                       | 54  | 1,29  | 8                            | 5   | 1,06  |
| przasnyski.....  | 318                         | 122   | 68                          | 250   | 77                       | 39  | 1,43  | —                            | —   | —   |
| pultuski.....  | 283                         | 122   | 64                          | 219   | 65                       | 34  | 1,27  | 1                            | 1   | 0,19  |
| siedlecki.....   | 474                         | 14  | 89                          | 385   | 90                       | 4   | 1,10  | 9                            | —   | 1,10  |
| sokołowski.....  | 339                         | 128   | 70                          | 269   | 54                       | 29  | 0,96  | —                            | —   | —   |
| węgrowski.....   | 408                         | 113   | 105                         | 303   | 91                       | 46  | 1,34  | 4                            | 2   | 0,59  |
| wyszkowski.....  | 423                         | 153   | 91                          | 332   | 72                       | 35  | 0,98  | 4                            | 1   | 0,54  |
| Miasta na prawach powiatu:<br><i>Cities with powiat status:</i>  |                             |   |                             |   |                          |   |   |                              |   |   |
| Ostrolęka.....   | 292                         | 292   | 78                          | 214   | 127                      | 127   | 2,38  | 6                            | 6   | 1,12  |
| Siedlce.....   | 413                         | 413   | 105                         | 308   | 142                      | 142   | 1,86  | 4                            | 4   | 0,52  |

<sup>a</sup> Ze skutkami cywilnymi.  
<sup>a</sup> With civil law consequences.

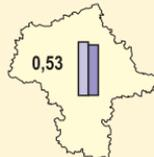
**RUCH NATURALNY LUDNOŚCI W 2012 R.**  
**VITAL STATISTICS OF POPULATION IN 2012**



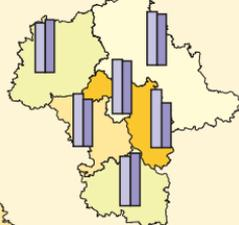
**Polska**  
Poland



**Województwo**  
Voivodship

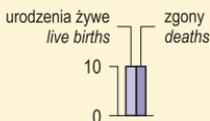
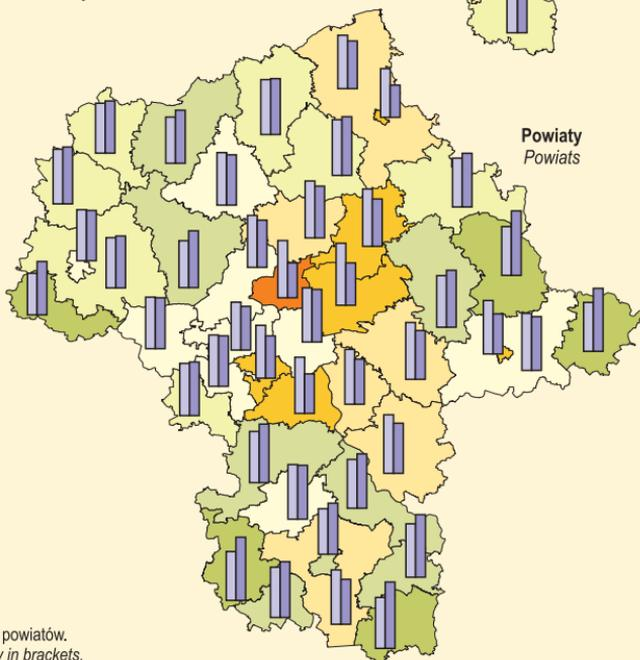



**Podregiony**  
Subregions



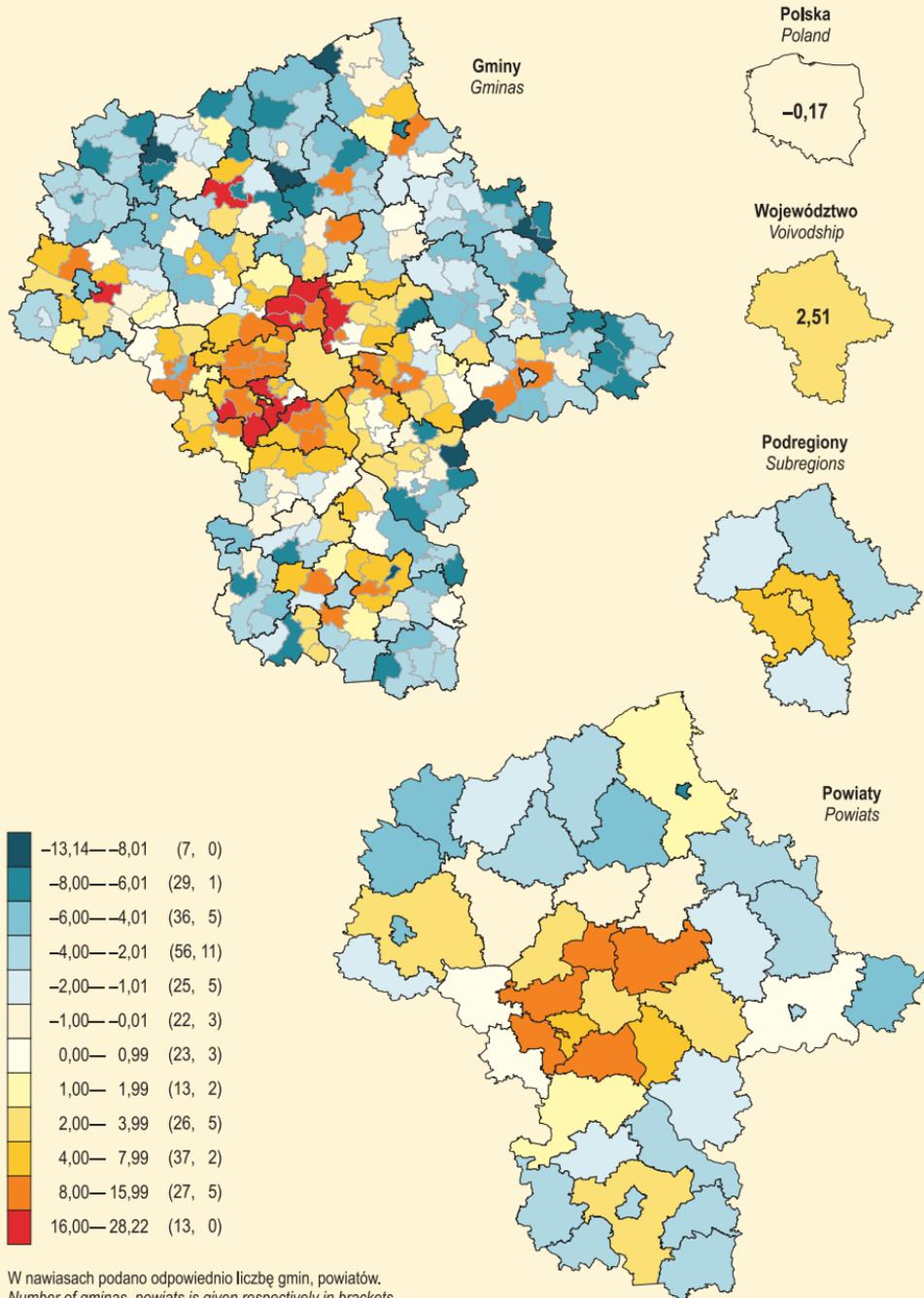
Na 1000 ludności:  
Per 1000 population:

przyrost naturalny:  
natural increase:



W nawiasach podano odpowiednio liczbę gmin, powiatów.  
 Number of gminas, powiats is given respectively in brackets.

**SALDO MIGRACJI WEWNĘTRZNYCH I ZAGRANICZNYCH  
NA POBYT STAŁY NA 1000 LUDNOŚCI W 2012 R.  
NET INTERNAL AND INTERNATIONAL MIGRATION  
FOR PERMANENT RESIDENCE PER 1000 POPULATION IN 2012**



W nawiasach podano odpowiednio liczbę gmin, powiatów.  
Number of gminas, powiats is given respectively in brackets.

TABL. 4 (20). MAŁŻEŃSTWA, ROZWOJY I SEPARACJE W 2012 R. (dok.)  
MARRIAGES, DIVORCES AND SEPARATIONS IN 2012 (cont.)

| WYSZCZEGÓLNIENIE<br>SPECIFICATION                                | Małżeństwa<br>Marriages |  |                      |  | Rozwoje<br>Divorces |  |   | Separacje<br>Separations |  |  |
|--|-------------------------|--|----------------------|--|---------------------|--|---|--------------------------|--|--|
|  | ogółem<br>total         | w tym miasta<br>of which<br>urban<br>areas | z ogółem<br>of total |  | ogółem<br>total     | w tym miasta<br>of which<br>urban<br>areas | na 1000<br>ludności<br>per 1000<br>population | ogółem<br>total          | w tym miasta<br>of which<br>urban<br>areas | na 10 tys.<br>ludności<br>per 10<br>thous.<br>population |
|  |                         |  | cywilne<br>civil     | wyznania-<br>we <sup>a</sup><br>religious <sup>a</sup> |                     |  |   |                          |  |  |
| <b>Podregion (Subregion)</b><br><b>radomski</b> .....            | <b>3668</b>             | <b>1749</b>                                | <b>951</b>           | <b>2717</b>  | <b>729</b>          | <b>536</b>                                 | <b>1,17</b>                                   | <b>42</b>                | <b>30</b>                                  | <b>0,67</b>  |
| Powiaty: Powiats:  |                         |  |                      |  |                     |  |   |                          |  |  |
| białobrzezki.....  | 211                     | 57   | 47                   | 164  | 30                  | 19   | 0,89  | 4                        | 1  | 1,18   |
| kozienicki.....  | 414                     | 119  | 126                  | 288  | 68                  | 36   | 1,09  | 2                        | 1  | 0,32   |
| lipski.....  | 226                     | 40   | 57                   | 169  | 28                  | 9  | 0,78  | 2                        | 1  | 0,55   |
| przysuski.....   | 276                     | 57   | 59                   | 217  | 35                  | 18   | 0,81  | 1                        | —  | 0,23   |
| radomski.....  | 869                     | 169  | 186                  | 683  | 131                 | 45   | 0,87  | 9                        | 4  | 0,60   |
| sztydlowiecki.....   | 244                     | 66   | 61                   | 183  | 54                  | 38   | 1,33  | —                        | —  | —  |
| zwoleński.....   | 235                     | 48   | 52                   | 183  | 24                  | 12   | 0,65  | 2                        | 1  | 0,54   |
| Miasto na prawach powiatu:<br>City with powiat status:           |                         |  |                      |  |                     |  |   |                          |  |  |
| Radom.....   | 1193                    | 1193                                       | 363                  | 830  | 359                 | 359  | 1,63  | 22                       | 22   | 1,00   |
| <b>Podregion (Subregion)</b><br><b>m.st. Warszawa</b> .....      | <b>7729</b>             | <b>7729</b>                                | <b>3630</b>          | <b>4099</b>  | <b>3528</b>         | <b>3528</b>                                | <b>2,06</b>                                   | <b>120</b>               | <b>120</b>                                 | <b>0,70</b>  |
| Miasto na prawach powiatu:<br>City with powiat status:           |                         |  |                      |  |                     |  |   |                          |  |  |
| m.st. Warszawa.....  | 7729                    | 7729                                       | 3630                 | 4099   | 3528                | 3528                                       | 2,06  | 120                      | 120  | 0,70   |
| <b>Podregion (Subregion)</b><br><b>warszawski wschodni</b> ..... | <b>4039</b>             | <b>1985</b>                                | <b>1124</b>          | <b>2915</b>  | <b>1156</b>         | <b>795</b>                                 | <b>1,46</b>                                   | <b>28</b>                | <b>19</b>                                  | <b>0,35</b>  |
| Powiaty: Powiats:  |                         |  |                      |  |                     |  |   |                          |  |  |
| garwoliński.....   | 714                     | 182  | 135                  | 579  | 94                  | 41   | 0,87  | 2                        | 2  | 0,18   |
| legionowski.....   | 488                     | 251  | 189                  | 299  | 213                 | 142  | 1,95  | 4                        | 2  | 0,37   |
| miński.....  | 841                     | 349  | 218                  | 623  | 212                 | 119  | 1,43  | 9                        | 5  | 0,61   |
| nowodworski.....   | 392                     | 203  | 113                  | 279  | 112                 | 74   | 1,43  | 3                        | 1  | 0,38   |
| otwocki.....   | 579                     | 332  | 169                  | 410  | 171                 | 122  | 1,41  | 3                        | 3  | 0,25   |
| wolomiński.....  | 1025                    | 668  | 300                  | 725  | 354                 | 297  | 1,58  | 7                        | 6  | 0,31   |
| <b>Podregion (Subregion)</b><br><b>warszawski zachodni</b> ..... | <b>3723</b>             | <b>1800</b>                                | <b>1374</b>          | <b>2349</b>  | <b>1328</b>         | <b>867</b>                                 | <b>1,70</b>                                   | <b>37</b>                | <b>19</b>                                  | <b>0,47</b>  |
| Powiaty: Powiats:  |                         |  |                      |  |                     |  |   |                          |  |  |
| grodziski.....   | 388                     | 229  | 181                  | 207  | 155                 | 104  | 1,78  | 1                        | 1  | 0,12   |
| grójecki.....  | 564                     | 198  | 187                  | 377  | 123                 | 68   | 1,25  | 6                        | 4  | 0,61   |
| piaseczyński.....  | 719                     | 318  | 288                  | 431  | 321                 | 216  | 1,92  | 10                       | 4  | 0,60   |
| pruskowski.....  | 719                     | 448  | 303                  | 416  | 264                 | 185  | 1,69  | 7                        | 4  | 0,45   |
| sochaczewski.....  | 448                     | 197  | 116                  | 332  | 144                 | 89   | 1,69  | 2                        | 1  | 0,23   |
| warszawski zachodni.....   | 503                     | 176  | 174                  | 329  | 186                 | 107  | 1,71  | 7                        | 3  | 0,64   |
| żyrardowski.....   | 382                     | 234  | 125                  | 257  | 135                 | 98   | 1,76  | 4                        | 2  | 0,52   |

<sup>a</sup> Ze skutkami cywilnymi.

<sup>a</sup> With civil law consequences.

TABL. 5 (21). ZGONY WEDŁUG WYBRANYCH PRZYCZYŃ<sup>a</sup> W 2011 R.  
DEATHS BY SELECTED CAUSES<sup>a</sup> IN 2011

| WYSZCZEGÓLNIENIE<br>SPECIFICATION                               | Ogółem<br>Total | W tym<br>Of which      |   |   |  |  |
|---|-----------------|------------------------|---|---|--|--|
|   |                 | nowotwory<br>neoplasms | choroby układu<br>krążenia<br>diseases of the<br>circulatory system | choroby układu<br>oddechowego<br>diseases of the<br>respiratory<br>system | choroby układu<br>trawiennego<br>diseases of the<br>digestive system | urazy i zatrucia<br>według zewnętrz-<br>nej przyczyny<br>injuries and<br>poisonings by<br>external cause |
| na 1000 ludności    per 1000 population                         |                 |                        |   |   |  |  |
| <b>WOJEWÓDZTWO</b><br><b>VOIVODSHIP</b>                         | <b>10,06</b>    | <b>2,51</b>            | <b>4,65</b>   | <b>0,69</b>   | <b>0,48</b>  | <b>0,72</b>  |
| miasta <i>urban areas</i> .....                                 | 9,63            | 2,61                   | 4,26  | 0,69  | 0,50   | 0,60   |
| wieś <i>rural areas</i> .....                                   | 10,85           | 2,33                   | 5,34  | 0,71  | 0,44   | 0,93   |
| <b>Podregion (Subregion) ciechanowsko-<br/>-plocki</b> .....    | <b>10,41</b>    | <b>2,68</b>            | <b>4,60</b>   | <b>0,66</b>   | <b>0,45</b>  | <b>0,88</b>  |
| Powiaty: <i>Powiats:</i>  |                 |                        |   |   |  |  |
| ciechanowski .....  | 10,61           | 2,71                   | 4,58  | 0,84  | 0,52   | 0,99   |
| gostyniński .....   | 10,96           | 2,85                   | 4,70  | 0,68  | 0,60   | 0,87   |
| mławski .....   | 11,84           | 2,51                   | 5,44  | 0,90  | 0,49   | 1,19   |
| plocki .....  | 10,23           | 2,66                   | 4,55  | 0,74  | 0,34   | 0,79   |
| pioński .....   | 11,25           | 2,73                   | 5,55  | 0,56  | 0,57   | 0,87   |
| sierpecki .....   | 9,81            | 2,43                   | 4,53  | 0,58  | 0,32   | 0,87   |
| żuromiński .....  | 10,51           | 2,54                   | 4,76  | 0,64  | 0,37   | 0,94   |
| Miasto na prawach powiatu:<br><i>City with powiat status:</i>   |                 |                        |   |   |  |  |
| Plock .....   | 8,96            | 2,80                   | 3,42  | 0,43  | 0,42   | 0,69   |
| <b>Podregion (Subregion) ostrołęcko-<br/>-siedlecki</b> .....   | <b>10,32</b>    | <b>2,17</b>            | <b>5,06</b>   | <b>0,71</b>   | <b>0,44</b>  | <b>0,93</b>  |
| Powiaty: <i>Powiats:</i>  |                 |                        |   |   |  |  |
| łosicki .....   | 13,00           | 2,42                   | 6,87  | 1,20  | 0,64   | 1,04   |
| makowski .....  | 11,89           | 2,33                   | 6,56  | 0,53  | 0,32   | 1,17   |
| ostrołęcki .....  | 10,14           | 1,99                   | 4,90  | 0,87  | 0,39   | 0,93   |
| ostrowski .....   | 10,71           | 2,32                   | 5,62  | 0,49  | 0,58   | 0,93   |
| przasnyski .....  | 10,52           | 2,44                   | 4,90  | 0,74  | 0,41   | 0,98   |
| pultuski .....  | 10,17           | 2,12                   | 4,93  | 0,58  | 0,35   | 1,27   |
| siedlecki .....   | 11,06           | 2,00                   | 5,89  | 0,60  | 0,53   | 0,86   |
| sokolowski .....  | 12,30           | 2,62                   | 5,93  | 0,99  | 0,62   | 0,90   |
| węgrowski .....   | 11,91           | 2,42                   | 5,57  | 0,94  | 0,53   | 1,03   |
| wyszkowski .....  | 9,81            | 2,04                   | 4,63  | 0,71  | 0,33   | 1,13   |
| Miasta na prawach powiatu:<br><i>Cities with powiat status:</i> |                 |                        |   |   |  |  |
| Ostrołęka .....   | 6,97            | 1,85                   | 2,69  | 0,49  | 0,35   | 0,54   |
| Siedlce .....   | 7,19            | 1,86                   | 3,25  | 0,59  | 0,30   | 0,62   |

<sup>a</sup> Zgodnie z Międzynarodową Statystyczną Klasyfikacją Chorób i Problemów Zdrowotnych (X Rewizja).<sup>a</sup> In accordance with the International Statistical Classification of Diseases and Related Health Problems (ICD-10 Revision).

TABL. 5 (21). ZGONY WEDŁUG WYBRANYCH PRZYCZYŃ<sup>a</sup> W 2011 R. (dok.)  
DEATHS BY SELECTED CAUSES<sup>a</sup> IN 2011 (cont.)

| WYSZCZEGÓLNIENIE<br>SPECIFICATION                          | Ogółem<br>Total | W tym<br>Of which      |   |   |   |  |
|--|-----------------|------------------------|---|---|---|--|
|  |                 | nowotwory<br>neoplasms | choroby układu<br>krażenia<br>diseases of the<br>circulatory system | choroby układu<br>oddechowego<br>diseases of the<br>respiratory<br>system | choroby układu<br>trawienego<br>diseases of the<br>digestive system | urazy i zatrucia<br>według zewnętrz-<br>nej przyczyny<br>injuries and<br>poisonings by<br>external cause |
| na 1000 ludności per 1000 population                       |                 |                        |   |   |   |  |
| <b>Podregion (Subregion) radomski .....</b>                | <b>10,43</b>    | <b>2,37</b>            | <b>5,01</b>   | <b>0,50</b>   | <b>0,44</b>   | <b>0,85</b>  |
| Powiaty: Powiats:  |                 |                        |   |   |   |  |
| bialobrzeski .....   | 10,68           | 2,42                   | 5,22  | 0,65  | 0,77  | 1,03   |
| kozienicki .....   | 10,41           | 2,25                   | 5,56  | 0,45  | 0,38  | 0,85   |
| lipski .....   | 12,97           | 2,31                   | 7,02  | 0,50  | 0,39  | 0,94   |
| przysuski .....  | 12,47           | 2,27                   | 7,02  | 0,89  | 0,46  | 0,80   |
| radomski .....   | 9,15            | 2,01                   | 4,45  | 0,38  | 0,38  | 0,79   |
| szydlowiecki .....   | 10,62           | 2,26                   | 5,57  | 0,42  | 0,27  | 1,03   |
| zwoleński .....  | 12,10           | 2,76                   | 5,26  | 0,72  | 0,46  | 1,18   |
| Miasto na prawach powiatu:<br>City with powiat status:     |                 |                        |   |   |   |  |
| Radom .....  | 10,14           | 2,62                   | 4,34  | 0,47  | 0,47  | 0,78   |
| <b>Podregion (Subregion) m.st. Warszawa</b>                | <b>10,33</b>    | <b>2,81</b>            | <b>4,65</b>   | <b>0,83</b>   | <b>0,55</b>   | <b>0,52</b>  |
| Miasto na prawach powiatu:<br>City with powiat status:     |                 |                        |   |   |   |  |
| m.st. Warszawa .....                                       | 10,33           | 2,81                   | 4,65  | 0,83  | 0,55  | 0,52   |
| <b>Podregion (Subregion) warszawski<br/>wschodni .....</b> | <b>9,16</b>     | <b>2,23</b>            | <b>4,24</b>   | <b>0,61</b>   | <b>0,42</b>   | <b>0,74</b>  |
| Powiaty: Powiats:  |                 |                        |   |   |   |  |
| garwoliński .....  | 10,09           | 2,03                   | 5,48  | 0,73  | 0,37  | 0,71   |
| legionowski .....  | 7,79            | 2,14                   | 3,43  | 0,43  | 0,48  | 0,60   |
| miński .....   | 10,32           | 2,43                   | 4,80  | 0,99  | 0,44  | 0,91   |
| nowodworski .....  | 9,49            | 2,23                   | 4,75  | 0,65  | 0,37  | 0,56   |
| otwocki .....  | 9,69            | 2,52                   | 4,31  | 0,60  | 0,44  | 0,74   |
| wołomiński .....   | 8,20            | 2,07                   | 3,43  | 0,39  | 0,39  | 0,78   |
| <b>Podregion (Subregion) warszawski<br/>zachodni .....</b> | <b>9,57</b>     | <b>2,44</b>            | <b>4,41</b>   | <b>0,64</b>   | <b>0,48</b>   | <b>0,66</b>  |
| Powiaty: Powiats:  |                 |                        |   |   |   |  |
| grodziski .....  | 9,71            | 2,46                   | 4,38  | 0,73  | 0,55  | 0,64   |
| grójecki .....   | 11,51           | 2,79                   | 5,88  | 0,71  | 0,51  | 0,86   |
| piaseczyński .....   | 7,93            | 1,82                   | 3,74  | 0,43  | 0,44  | 0,64   |
| pruszkowski .....  | 8,53            | 2,47                   | 3,50  | 0,67  | 0,51  | 0,46   |
| sochaczewski .....   | 11,40           | 2,88                   | 5,38  | 0,85  | 0,49  | 0,72   |
| warszawski zachodni .....                                  | 8,71            | 2,22                   | 3,85  | 0,59  | 0,39  | 0,68   |
| żyrardowski .....  | 11,67           | 3,02                   | 5,52  | 0,68  | 0,46  | 0,76   |

<sup>a</sup> Zgodnie z Międzynarodową Statystyczną Klasyfikacją Chorób i Problemów Zdrowotnych (X Rewizja).

<sup>a</sup> In accordance with the International Statistical Classification of Diseases and Related Health Problems (ICD-10 Revision).

TABL. 6 (22). MIGRACJE WEWNĘTRZNE I ZAGRANICZNE LUDNOŚCI NA POBYT STAŁY W 2012 R.  
 INTERNAL AND INTERNATIONAL MIGRATION OF POPULATION FOR PERMANENT RESIDENCE IN 2012

| WYSZCZEGÓLNIENIE<br>SPECIFICATION                           | Napływ <sup>a</sup><br>Inflow <sup>a</sup> |                             |                            |                            | Odpyływ <sup>b</sup><br>Outflow <sup>b</sup> |                            |                           |                         | Saldo migracji<br>Net migration |   | Ogólne saldo migracji na 1000 ludności<br>Total net migration per 1000 population |
|---|--|-----------------------------|----------------------------|----------------------------|--|----------------------------|---------------------------|-------------------------|---------------------------------|---|---|
|   | ogółem<br>total                            | z miast<br>from urban areas | ze wsi<br>from rural areas | z zagranicy<br>from abroad | ogółem<br>total                              | do miast<br>to urban areas | na wieś<br>to rural areas | za granicę<br>to abroad | ogółem<br>total                 | w tym zagranicznych<br>of which international |   |
| <b>WOJEWÓDZTWO .....<br/>VOIVODSHIP</b>                     | <b>66027</b>                               | <b>41800</b>                | <b>22856</b>               | <b>1371</b>                | <b>52740</b>                                 | <b>28270</b>               | <b>23584</b>              | <b>886</b>              | <b>13287</b>                    | <b>485</b>                                    | <b>2,51</b>   |
| <b>Podregion (Subregion)<br/>ciechanowsko-plocki .....</b>  | <b>5930</b>                                | <b>2914</b>                 | <b>2951</b>                | <b>65</b>                  | <b>6999</b>                                  | <b>3654</b>                | <b>3298</b>               | <b>47</b>               | <b>-1069</b>                    | <b>18</b>                                     | <b>-1,70</b>  |
| Powiaty: Powiats:   |  |                             |                            |                            |  |                            |                           |                         |                                 |   |   |
| ciechanowski .....  | 925  | 511                         | 406                        | 8                          | 1188   | 618                        | 565                       | 5                       | -263                            | 3   | -2,88   |
| gostyński .....   | 363  | 170                         | 189                        | 4                          | 455  | 275                        | 175                       | 5                       | -92                             | -1  | -1,97   |
| mlawski .....   | 680  | 307                         | 364                        | 9                          | 826  | 459                        | 359                       | 8                       | -146                            | 1   | -1,96   |
| plocki .....  | 1499                                       | 946                         | 544                        | 9                          | 1110   | 664                        | 439                       | 7                       | 389                             | 2   | 3,52  |
| płoński .....   | 891  | 415                         | 463                        | 13                         | 913  | 509                        | 402                       | 2                       | -22                             | 11  | -0,25   |
| sierpecki .....   | 479  | 224                         | 255                        | —                          | 715  | 416                        | 298                       | 1                       | -236                            | -1  | -4,40   |
| żuromiński .....  | 293  | 94                          | 194                        | 5                          | 476  | 285                        | 187                       | 4                       | -183                            | 1   | -4,54   |
| Miasto na prawach powiatu:<br>City with powiat status:      |  |                             |                            |                            |  |                            |                           |                         |                                 |   |   |
| Plock .....   | 800  | 247                         | 536                        | 17                         | 1316   | 428                        | 873                       | 15                      | -516                            | 2   | -4,16   |
| <b>Podregion (Subregion)<br/>ostrołęcko-siedlecki .....</b> | <b>6855</b>                                | <b>3165</b>                 | <b>3562</b>                | <b>128</b>                 | <b>8478</b>                                  | <b>4459</b>                | <b>3912</b>               | <b>107</b>              | <b>-1623</b>                    | <b>21</b>                                     | <b>-2,14</b>  |
| Powiaty: Powiats:   |  |                             |                            |                            |  |                            |                           |                         |                                 |   |   |
| łosicki .....   | 203  | 92                          | 111                        | —                          | 379  | 232                        | 147                       | —                       | -176                            | —   | -5,43   |
| makowski .....  | 390  | 167                         | 220                        | 3                          | 579  | 316                        | 260                       | 3                       | -189                            | 0   | -4,03   |
| ostrołęcki .....  | 907  | 489                         | 385                        | 33                         | 810  | 463                        | 324                       | 23                      | 97                              | 10  | 1,11  |
| ostrowski .....   | 533  | 243                         | 273                        | 17                         | 798  | 442                        | 351                       | 5                       | -265                            | 12  | -3,52   |
| przasnyski .....  | 463  | 204                         | 251                        | 8                          | 632  | 356                        | 270                       | 6                       | -169                            | 2   | -3,14   |
| pultuski .....  | 558  | 276                         | 281                        | 1                          | 560  | 310                        | 247                       | 3                       | -2                              | -2  | -0,04   |
| siedlecki .....   | 963  | 592                         | 364                        | 7                          | 894  | 536                        | 357                       | 1                       | 69                              | 6   | 0,84  |
| sokołowski .....  | 491  | 188                         | 291                        | 12                         | 689  | 426                        | 255                       | 8                       | -198                            | 4   | -3,51   |
| węgrowski .....   | 512  | 226                         | 280                        | 6                          | 647  | 372                        | 273                       | 2                       | -135                            | 4   | -1,99   |
| wyszkowski .....  | 704  | 384                         | 308                        | 12                         | 774  | 365                        | 407                       | 2                       | -70                             | 10  | -0,95   |
| Miasta na prawach powiatu:<br>Cities with powiat status:    |  |                             |                            |                            |  |                            |                           |                         |                                 |   |   |
| Ostrołęka .....   | 382  | 94                          | 279                        | 9                          | 741  | 248                        | 468                       | 25                      | -359                            | -16   | -6,73   |
| Siedlce .....   | 749  | 210                         | 519                        | 20                         | 975  | 393                        | 553                       | 29                      | -226                            | -9  | -2,95   |

a Zameldowania. b Wymeldowania.

a Registrations. b Deregistrations.

TABL. 6 (22). MIGRACJE WEWNĘTRZNE I ZAGRANICZNE LUDNOŚCI NA POBYT STAŁY W 2012 R. (dok.)  
INTERNAL AND INTERNATIONAL MIGRATION OF POPULATION FOR PERMANENT RESIDENCE IN 2012 (cont.)

| WYSZCZEGÓLNIENIE<br>SPECIFICATION                        | Napływ <sup>a</sup> Inflow <sup>a</sup> |                                |                               |                               | Odpływ <sup>b</sup> Outflow <sup>b</sup> |                               |                              |                         | Saldo migracji<br>Net migration |   | Ogólne saldo migracji na 1000 ludności<br>Total net migration per 1000 population |
|--|---|--------------------------------|-------------------------------|-------------------------------|--|-------------------------------|------------------------------|-------------------------|---------------------------------|---|---|
|  | ogółem<br>total                         | z miast<br>from urban<br>areas | ze wsi<br>from rural<br>areas | z zagranicy<br>from<br>abroad | ogółem<br>total                          | do miast<br>to urban<br>areas | na wieś<br>to rural<br>areas | za granicę<br>to abroad | ogółem<br>total                 | w tym zagranicznych<br>of which international |   |
| <b>Podregion (Subregion)<br/>radomski.....</b>           | <b>4882</b>                             | <b>2572</b>                    | <b>2240</b>                   | <b>70</b>                     | <b>6113</b>                              | <b>3116</b>                   | <b>2954</b>                  | <b>43</b>               | <b>-1231</b>                    | <b>27</b>                                     | <b>-1,97</b>  |
| Powiaty: Powiats:  |   |                                |                               |                               |  |                               |                              |                         |                                 |   |   |
| bialobrzeski.....  | 310                                     | 140                            | 166                           | 4                             | 365                                      | 188                           | 176                          | 1                       | -55                             | 3   | -1,63   |
| kozienicki.....  | 554                                     | 291                            | 259                           | 4                             | 742                                      | 375                           | 355                          | 12                      | -188                            | -8  | -3,01   |
| lipski.....  | 240                                     | 114                            | 121                           | 5                             | 380                                      | 247                           | 131                          | 2                       | -140                            | 3   | -3,88   |
| przysuski.....   | 316                                     | 148                            | 165                           | 3                             | 463                                      | 265                           | 197                          | 1                       | -147                            | 2   | -3,39   |
| radomski.....  | 1717                                    | 1156                           | 541                           | 20                            | 1389                                     | 795                           | 581                          | 13                      | 328                             | 7   | 2,18  |
| szydłowiecki.....  | 330                                     | 169                            | 157                           | 4                             | 446                                      | 241                           | 198                          | 7                       | -116                            | -3  | -2,85   |
| zwoleński.....   | 317                                     | 121                            | 193                           | 3                             | 402                                      | 192                           | 207                          | 3                       | -85                             | 0   | -2,29   |
| Miasto na prawach powiatu:<br>City with powiat status:   |   |                                |                               |                               |  |                               |                              |                         |                                 |   |   |
| Radom.....   | 1098                                    | 433                            | 638                           | 27                            | 1926                                     | 813                           | 1109                         | 4                       | -828                            | 23  | -3,76   |
| <b>Podregion (Subregion)<br/>m.st. Warszawa.....</b>     | <b>19941</b>                            | <b>13314</b>                   | <b>5857</b>                   | <b>770</b>                    | <b>13318</b>                             | <b>6747</b>                   | <b>6056</b>                  | <b>515</b>              | <b>6623</b>                     | <b>255</b>                                    | <b>3,87</b>   |
| Miasto na prawach powiatu:<br>City with powiat status:   |   |                                |                               |                               |  |                               |                              |                         |                                 |   |   |
| m.st. Warszawa.....                                      | 19941                                   | 13314                          | 5857                          | 770                           | 13318                                    | 6747                          | 6056                         | 515                     | 6623                            | 255   | 3,87  |
| <b>Podregion (Subregion)<br/>warszawski wschodni...</b>  | <b>13244</b>                            | <b>8904</b>                    | <b>4207</b>                   | <b>133</b>                    | <b>8450</b>                              | <b>4992</b>                   | <b>3388</b>                  | <b>70</b>               | <b>4794</b>                     | <b>63</b>                                     | <b>6,07</b>   |
| Powiaty: Powiats:  |   |                                |                               |                               |  |                               |                              |                         |                                 |   |   |
| garwoliński.....   | 926                                     | 358                            | 562                           | 6                             | 1113                                     | 598                           | 512                          | 3                       | -187                            | 3   | -1,72   |
| legionowski.....   | 2583                                    | 1885                           | 664                           | 34                            | 1416                                     | 818                           | 578                          | 20                      | 1167                            | 14  | 10,67   |
| miński.....  | 2174                                    | 1359                           | 801                           | 14                            | 1581                                     | 727                           | 835                          | 19                      | 593                             | -5  | 3,99  |
| nowodworski.....   | 1053                                    | 661                            | 381                           | 11                            | 850                                      | 514                           | 330                          | 6                       | 203                             | 5   | 2,60  |
| otwocki.....   | 1787                                    | 1261                           | 503                           | 23                            | 1156                                     | 766                           | 386                          | 4                       | 631                             | 19  | 5,19  |
| wołomiński.....  | 4721                                    | 3380                           | 1296                          | 45                            | 2334                                     | 1569                          | 747                          | 18                      | 2387                            | 27  | 10,64   |
| <b>Podregion (Subregion)<br/>warszawski zachodni....</b> | <b>15175</b>                            | <b>10931</b>                   | <b>4039</b>                   | <b>205</b>                    | <b>9382</b>                              | <b>5302</b>                   | <b>3976</b>                  | <b>104</b>              | <b>5793</b>                     | <b>101</b>                                    | <b>7,43</b>   |
| Powiaty: Powiats:  |   |                                |                               |                               |  |                               |                              |                         |                                 |   |   |
| grodziski.....   | 2094                                    | 1632                           | 442                           | 20                            | 1043                                     | 598                           | 444                          | 1                       | 1051                            | 19  | 12,09   |
| grójecki.....  | 1174                                    | 604                            | 559                           | 11                            | 1054                                     | 533                           | 519                          | 2                       | 120                             | 9   | 1,22  |
| piaseczyński.....  | 4478                                    | 3292                           | 1121                          | 65                            | 2330                                     | 1405                          | 903                          | 22                      | 2148                            | 43  | 12,82   |
| pruszkowski.....   | 3205                                    | 2411                           | 741                           | 53                            | 2073                                     | 1301                          | 731                          | 41                      | 1132                            | 12  | 7,24  |
| sochaczewski.....  | 967                                     | 546                            | 403                           | 18                            | 907                                      | 367                           | 527                          | 13                      | 60                              | 5   | 0,70  |
| warszawski zachodni.....                                 | 2403                                    | 1873                           | 505                           | 25                            | 1183                                     | 755                           | 418                          | 10                      | 1220                            | 15  | 11,20   |
| żyrardowski.....   | 854                                     | 573                            | 268                           | 13                            | 792                                      | 343                           | 434                          | 15                      | 62                              | -2  | 0,81  |

<sup>a</sup> Zameldowania. <sup>b</sup> Wymeldowania.  
<sup>a</sup> Registrations. <sup>b</sup> Deregistrations.

TABL. 7 (23). MIGRACJE WEWNĘTRZNE LUDNOŚCI NA POBYT STAŁY W 2012 R.  
INTERNAL MIGRATION OF POPULATION FOR PERMANENT RESIDENCE IN 2012

| Lp.<br>No. | WYSZCZEGÓLNIENIE<br>SPECIFICATION<br>o — ogółem total<br>k — w tym kobiety of which females | Napływ <sup>a</sup> Inflow <sup>a</sup> |                                |                               |                         |                                |                               |                        |                                |                               |
|------------|---|---|--------------------------------|-------------------------------|-------------------------|--------------------------------|-------------------------------|------------------------|--------------------------------|-------------------------------|
|            |   | ogółem grand total                      |                                |                               | do miast to urban areas |                                |                               | na wieś to rural areas |                                |                               |
|            |   | ogółem<br>grand total                   | z miast<br>from urban<br>areas | ze wsi<br>from rural<br>areas | razem<br>total          | z miast<br>from urban<br>areas | ze wsi<br>from rural<br>areas | razem<br>total         | z miast<br>from urban<br>areas | ze wsi<br>from rural<br>areas |
| 1          | <b>WOJEWÓDZTWO .....</b> o  | <b>64656</b>                            | <b>41800</b>                   | <b>22856</b>                  | <b>39760</b>            | <b>24768</b>                   | <b>14992</b>                  | <b>24896</b>           | <b>17032</b>                   | <b>7864</b>                   |
| 2          | <b>VOIVODSHIP</b> k   | <b>35507</b>                            | <b>22322</b>                   | <b>13185</b>                  | <b>22322</b>            | <b>13633</b>                   | <b>8689</b>                   | <b>13185</b>           | <b>8689</b>                    | <b>4496</b>                   |
| 3          | wewnątrz województwa .... o   | 43335                                   | 27043                          | 16292                         | 22621                   | 12529                          | 10092                         | 20714                  | 14514                          | 6200                          |
| 4          | intra voivodship k  | 23720                                   | 14296                          | 9424                          | 12771                   | 6897                           | 5874                          | 10949                  | 7399                           | 3550                          |
| 5          | między województwami .... o   | 21321                                   | 14757                          | 6564                          | 17139                   | 12239                          | 4900                          | 4182                   | 2518                           | 1664                          |
| 6          | inter voivodships k   | 11787                                   | 8026                           | 3761                          | 9551                    | 6736                           | 2815                          | 2236                   | 1290                           | 946                           |
| 7          | <b>Podregion (Subregion)</b> o  | <b>5865</b>                             | <b>2914</b>                    | <b>2951</b>                   | <b>2249</b>             | <b>666</b>                     | <b>1583</b>                   | <b>3616</b>            | <b>2248</b>                    | <b>1368</b>                   |
| 8          | <b>ciechanowsko-płocki</b> k  | <b>3165</b>                             | <b>1487</b>                    | <b>1678</b>                   | <b>1250</b>             | <b>356</b>                     | <b>894</b>                    | <b>1915</b>            | <b>1131</b>                    | <b>784</b>                    |
|            | Powiaty: Powiats:   |   |                                |                               |                         |                                |                               |                        |                                |                               |
| 9          | ciechanowski .....  | 917                                     | 511                            | 406                           | 373                     | 126                            | 247                           | 544                    | 385                            | 159                           |
| 10         | k   | 480                                     | 243                            | 237                           | 199                     | 57                             | 142                           | 281                    | 186                            | 95                            |
| 11         | gostyński .....   | 359                                     | 170                            | 189                           | 141                     | 40                             | 101                           | 218                    | 130                            | 88                            |
| 12         | k   | 187                                     | 78                             | 109                           | 77                      | 18                             | 59                            | 110                    | 60                             | 50                            |
| 13         | mławski .....   | 671                                     | 307                            | 364                           | 311                     | 85                             | 226                           | 360                    | 222                            | 138                           |
| 14         | k   | 357                                     | 162                            | 195                           | 168                     | 44                             | 124                           | 189                    | 118                            | 71                            |
| 15         | płocki .....  | 1490                                    | 946                            | 544                           | 96                      | 16                             | 80                            | 1394                   | 930                            | 464                           |
| 16         | k   | 795                                     | 477                            | 318                           | 48                      | 8                              | 40                            | 747                    | 469                            | 278                           |
| 17         | płoński .....   | 878                                     | 415                            | 463                           | 291                     | 91                             | 200                           | 587                    | 324                            | 263                           |
| 18         | k   | 505                                     | 233                            | 272                           | 178                     | 59                             | 119                           | 327                    | 174                            | 153                           |
| 19         | sierpecki .....   | 479                                     | 224                            | 255                           | 157                     | 41                             | 116                           | 322                    | 183                            | 139                           |
| 20         | k   | 250                                     | 109                            | 141                           | 86                      | 20                             | 66                            | 164                    | 89                             | 75                            |
| 21         | żuromiński .....  | 288                                     | 94                             | 194                           | 97                      | 20                             | 77                            | 191                    | 74                             | 117                           |
| 22         | k   | 152                                     | 45                             | 107                           | 55                      | 10                             | 45                            | 97                     | 35                             | 62                            |
|            | Miasto na prawach powiatu:<br>City with powiat status:                                      |   |                                |                               |                         |                                |                               |                        |                                |                               |
| 23         | Płock .....   | 783                                     | 247                            | 536                           | 783                     | 247                            | 536                           | x                      | x                              | x                             |
| 24         | k   | 439                                     | 140                            | 299                           | 439                     | 140                            | 299                           | x                      | x                              | x                             |
| 25         | <b>Podregion (Subregion)</b> o  | <b>6727</b>                             | <b>3165</b>                    | <b>3562</b>                   | <b>2431</b>             | <b>703</b>                     | <b>1728</b>                   | <b>4296</b>            | <b>2462</b>                    | <b>1834</b>                   |
| 26         | <b>ostrolęcko-siedlecki</b> k   | <b>3760</b>                             | <b>1640</b>                    | <b>2120</b>                   | <b>1385</b>             | <b>369</b>                     | <b>1016</b>                   | <b>2375</b>            | <b>1271</b>                    | <b>1104</b>                   |
|            | Powiaty: Powiats:   |   |                                |                               |                         |                                |                               |                        |                                |                               |
| 27         | łosicki .....   | 203                                     | 92                             | 111                           | 55                      | 13                             | 42                            | 148                    | 79                             | 69                            |
| 28         | k   | 118                                     | 50                             | 68                            | 34                      | 9                              | 25                            | 84                     | 41                             | 43                            |
| 29         | makowski .....  | 387                                     | 167                            | 220                           | 102                     | 21                             | 81                            | 285                    | 146                            | 139                           |
| 30         | k   | 217                                     | 81                             | 136                           | 56                      | 7                              | 49                            | 161                    | 74                             | 87                            |
| 31         | ostrolęcki .....  | 874                                     | 489                            | 385                           | 33                      | 3                              | 30                            | 841                    | 486                            | 355                           |
| 32         | k   | 481                                     | 245                            | 236                           | 14                      | 1                              | 13                            | 467                    | 244                            | 223                           |
| 33         | ostrowski .....   | 516                                     | 243                            | 273                           | 193                     | 66                             | 127                           | 323                    | 177                            | 146                           |
| 34         | k   | 285                                     | 129                            | 156                           | 101                     | 34                             | 67                            | 184                    | 95                             | 89                            |
| 35         | przasnyski .....  | 455                                     | 204                            | 251                           | 209                     | 74                             | 135                           | 246                    | 130                            | 116                           |
| 36         | k   | 248                                     | 99                             | 149                           | 112                     | 40                             | 72                            | 136                    | 59                             | 77                            |
| 37         | pultuski .....  | 557                                     | 276                            | 281                           | 177                     | 70                             | 107                           | 380                    | 206                            | 174                           |
| 38         | k   | 278                                     | 125                            | 153                           | 91                      | 31                             | 60                            | 187                    | 94                             | 93                            |
| 39         | siedlecki .....   | 956                                     | 592                            | 364                           | 20                      | 5                              | 15                            | 936                    | 587                            | 349                           |
| 40         | k   | 557                                     | 342                            | 215                           | 15                      | 3                              | 12                            | 542                    | 339                            | 203                           |
| 41         | sokołowski .....  | 479                                     | 188                            | 291                           | 202                     | 47                             | 155                           | 277                    | 141                            | 136                           |
| 42         | k   | 273                                     | 99                             | 174                           | 128                     | 30                             | 98                            | 145                    | 69                             | 76                            |
| 43         | węgrowski .....   | 506                                     | 226                            | 280                           | 146                     | 43                             | 103                           | 360                    | 183                            | 177                           |
| 44         | k   | 279                                     | 104                            | 175                           | 79                      | 19                             | 60                            | 200                    | 85                             | 115                           |
| 45         | wyszkowski .....  | 692                                     | 384                            | 308                           | 192                     | 57                             | 135                           | 500                    | 327                            | 173                           |
| 46         | k   | 377                                     | 198                            | 179                           | 108                     | 27                             | 81                            | 269                    | 171                            | 98                            |
|            | Miasta na prawach powiatu:<br>Cities with powiat status:                                    |   |                                |                               |                         |                                |                               |                        |                                |                               |
| 47         | Ostrolęka .....   | 373                                     | 94                             | 279                           | 373                     | 94                             | 279                           | x                      | x                              | x                             |
| 48         | k   | 220                                     | 55                             | 165                           | 220                     | 55                             | 165                           | x                      | x                              | x                             |
| 49         | Siedlice .....  | 729                                     | 210                            | 519                           | 729                     | 210                            | 519                           | x                      | x                              | x                             |
| 50         | k   | 427                                     | 113                            | 314                           | 427                     | 113                            | 314                           | x                      | x                              | x                             |

a Zameldowania. b Wymeldowania.  
a Registrations. b Deregistrations.

| Odpływ <sup>b</sup> Outflow <sup>b</sup> |                         |                        |                          |                         |                        |                         |                         |                        | Saldo migracji Net migration |                           |                       | Lp.<br>No. |
|--|-------------------------|------------------------|--------------------------|-------------------------|------------------------|-------------------------|-------------------------|------------------------|------------------------------|---------------------------|-----------------------|------------|
| ogółem grand total                       |                         |                        | z miast from urban areas |                         |                        | ze wsi from rural areas |                         |                        | ogółem total                 | w miastach in urban areas | na wsi in rural areas |            |
| ogółem grand total                       | do miast to urban areas | na wies to rural areas | razem total              | do miast to urban areas | na wies to rural areas | razem total             | do miast to urban areas | na wies to rural areas |                              |                           |                       |            |
| 51854                                    | 28270                   | 23584                  | 32979                    | 16584                   | 16395                  | 18875                   | 11686                   | 7189                   | 12802                        | 6781                      | 6021                  | 1          |
| 28263                                    | 15799                   | 12464                  | 17413                    | 9053                    | 8360                   | 10850                   | 6746                    | 4104                   | 7244                         | 4909                      | 2335                  | 2          |
| 43335                                    | 22621                   | 20714                  | 27043                    | 12529                   | 14514                  | 16292                   | 10092                   | 6200                   | x                            | -4422                     | 4422                  | 3          |
| 23720                                    | 12771                   | 10949                  | 14296                    | 6897                    | 7399                   | 9424                    | 5874                    | 3550                   | x                            | -1525                     | 1525                  | 4          |
| 8519                                     | 5649                    | 2870                   | 5936                     | 4055                    | 1881                   | 2583                    | 1594                    | 989                    | 12802                        | 11203                     | 1599                  | 5          |
| 4543                                     | 3028                    | 1515                   | 3117                     | 2156                    | 961                    | 1426                    | 872                     | 554                    | 7244                         | 6434                      | 810                   | 6          |
| 6952                                     | 3654                    | 3298                   | 3321                     | 1382                    | 1939                   | 3631                    | 2272                    | 1359                   | -1087                        | -1072                     | -15                   | 7          |
| 3821                                     | 2072                    | 1749                   | 1772                     | 788                     | 984                    | 2049                    | 1284                    | 765                    | -656                         | -522                      | -134                  | 8          |
| 1183                                     | 618                     | 565                    | 718                      | 330                     | 388                    | 465                     | 288                     | 177                    | -266                         | -345                      | 79                    | 9          |
| 651                                      | 354                     | 297                    | 380                      | 185                     | 195                    | 271                     | 169                     | 102                    | -171                         | -181                      | 10                    | 10         |
| 450                                      | 275                     | 175                    | 172                      | 83                      | 89                     | 278                     | 192                     | 86                     | -91                          | -31                       | -60                   | 11         |
| 240                                      | 151                     | 89                     | 81                       | 41                      | 40                     | 159                     | 110                     | 49                     | -53                          | -4                        | -49                   | 12         |
| 818                                      | 459                     | 359                    | 323                      | 124                     | 199                    | 495                     | 335                     | 160                    | -147                         | -12                       | -135                  | 13         |
| 442                                      | 253                     | 189                    | 173                      | 66                      | 107                    | 269                     | 187                     | 82                     | -85                          | -5                        | -80                   | 14         |
| 1103                                     | 664                     | 439                    | 107                      | 58                      | 49                     | 996                     | 606                     | 390                    | 387                          | -11                       | 398                   | 15         |
| 624                                      | 374                     | 250                    | 60                       | 36                      | 24                     | 564                     | 338                     | 226                    | 171                          | -12                       | 183                   | 16         |
| 911                                      | 509                     | 402                    | 281                      | 115                     | 166                    | 630                     | 394                     | 236                    | -33                          | 10                        | -43                   | 17         |
| 512                                      | 295                     | 217                    | 152                      | 66                      | 86                     | 360                     | 229                     | 131                    | -7                           | 26                        | -33                   | 18         |
| 714                                      | 416                     | 298                    | 288                      | 151                     | 137                    | 426                     | 265                     | 161                    | -235                         | -131                      | -104                  | 19         |
| 389                                      | 235                     | 154                    | 153                      | 89                      | 64                     | 236                     | 146                     | 90                     | -139                         | -67                       | -72                   | 20         |
| 472                                      | 285                     | 187                    | 131                      | 93                      | 38                     | 341                     | 192                     | 149                    | -184                         | -34                       | -150                  | 21         |
| 260                                      | 159                     | 101                    | 70                       | 54                      | 16                     | 190                     | 105                     | 85                     | -108                         | -15                       | -93                   | 22         |
| 1301                                     | 428                     | 873                    | 1301                     | 428                     | 873                    | x                       | x                       | x                      | -518                         | -518                      | x                     | 23         |
| 703                                      | 251                     | 452                    | 703                      | 251                     | 452                    | x                       | x                       | x                      | -264                         | -264                      | x                     | 24         |
| 8371                                     | 4459                    | 3912                   | 3483                     | 1515                    | 1968                   | 4888                    | 2944                    | 1944                   | -1644                        | -1052                     | -592                  | 25         |
| 4845                                     | 2628                    | 2217                   | 1927                     | 871                     | 1056                   | 2918                    | 1757                    | 1161                   | -1085                        | -542                      | -543                  | 26         |
| 379                                      | 232                     | 147                    | 112                      | 63                      | 49                     | 267                     | 169                     | 98                     | -176                         | -57                       | -119                  | 27         |
| 218                                      | 133                     | 85                     | 65                       | 38                      | 27                     | 153                     | 95                      | 58                     | -100                         | -31                       | -69                   | 28         |
| 576                                      | 316                     | 260                    | 191                      | 89                      | 102                    | 385                     | 227                     | 158                    | -189                         | -89                       | -100                  | 29         |
| 330                                      | 177                     | 153                    | 111                      | 50                      | 61                     | 219                     | 127                     | 92                     | -113                         | -55                       | -58                   | 30         |
| 787                                      | 463                     | 324                    | 18                       | 10                      | 8                      | 769                     | 453                     | 316                    | 87                           | 15                        | 72                    | 31         |
| 477                                      | 272                     | 205                    | 13                       | 7                       | 6                      | 464                     | 265                     | 199                    | 4                            | 1                         | 3                     | 32         |
| 793                                      | 442                     | 351                    | 246                      | 122                     | 124                    | 547                     | 320                     | 227                    | -277                         | -53                       | -224                  | 33         |
| 487                                      | 273                     | 214                    | 147                      | 77                      | 70                     | 340                     | 196                     | 144                    | -202                         | -46                       | -156                  | 34         |
| 626                                      | 356                     | 270                    | 221                      | 109                     | 112                    | 405                     | 247                     | 158                    | -171                         | -12                       | -159                  | 35         |
| 355                                      | 201                     | 154                    | 119                      | 63                      | 56                     | 236                     | 138                     | 98                     | -107                         | -7                        | -100                  | 36         |
| 557                                      | 310                     | 247                    | 209                      | 111                     | 98                     | 348                     | 199                     | 149                    | 0                            | -32                       | 32                    | 37         |
| 303                                      | 176                     | 127                    | 108                      | 60                      | 48                     | 195                     | 116                     | 79                     | -25                          | -17                       | -8                    | 38         |
| 893                                      | 536                     | 357                    | 23                       | 10                      | 13                     | 870                     | 526                     | 344                    | 63                           | -3                        | 66                    | 39         |
| 542                                      | 326                     | 216                    | 14                       | 4                       | 10                     | 528                     | 322                     | 206                    | 15                           | 1                         | 14                    | 40         |
| 681                                      | 426                     | 255                    | 269                      | 149                     | 120                    | 412                     | 277                     | 135                    | -202                         | -67                       | -135                  | 41         |
| 408                                      | 270                     | 138                    | 156                      | 90                      | 66                     | 252                     | 180                     | 72                     | -135                         | -28                       | -107                  | 42         |
| 645                                      | 372                     | 273                    | 181                      | 89                      | 92                     | 464                     | 283                     | 181                    | -139                         | -35                       | -104                  | 43         |
| 380                                      | 218                     | 162                    | 101                      | 51                      | 50                     | 279                     | 167                     | 112                    | -101                         | -22                       | -79                   | 44         |
| 772                                      | 365                     | 407                    | 351                      | 122                     | 229                    | 421                     | 243                     | 178                    | -80                          | -159                      | 79                    | 45         |
| 433                                      | 217                     | 216                    | 181                      | 66                      | 115                    | 252                     | 151                     | 101                    | -56                          | -73                       | 17                    | 46         |
| 716                                      | 248                     | 468                    | 716                      | 248                     | 468                    | x                       | x                       | x                      | -343                         | -343                      | x                     | 47         |
| 370                                      | 132                     | 238                    | 370                      | 132                     | 238                    | x                       | x                       | x                      | -150                         | -150                      | x                     | 48         |
| 946                                      | 393                     | 553                    | 946                      | 393                     | 553                    | x                       | x                       | x                      | -217                         | -217                      | x                     | 49         |
| 542                                      | 233                     | 309                    | 542                      | 233                     | 309                    | x                       | x                       | x                      | -115                         | -115                      | x                     | 50         |

TABL. 7 (23). MIGRACJE WEWNĘTRZNE LUDNOŚCI NA POBYT STAŁY W 2012 R. (dok.)  
 INTERNAL MIGRATION OF POPULATION FOR PERMANENT RESIDENCE IN 2012 (cont.)

| Lp.<br>No. | WYSZCZEGÓLNIENIE<br>SPECIFICATION<br>o — ogółem total<br>k — w tym kobiety of which females | Napływ <sup>a</sup> Inflow <sup>a</sup> |                                |                               |                         |                                |                               |                        |                                |                               |             |
|------------|---|---|--------------------------------|-------------------------------|-------------------------|--------------------------------|-------------------------------|------------------------|--------------------------------|-------------------------------|-------------|
|            |   | ogółem grand total                      |                                |                               | do miast to urban areas |                                |                               | na wieś to rural areas |                                |                               |             |
|            |   | ogółem<br>grand total                   | z miast<br>from urban<br>areas | ze wsi<br>from rural<br>areas | razem<br>total          | z miast<br>from urban<br>areas | ze wsi<br>from rural<br>areas | razem<br>total         | z miast<br>from urban<br>areas | ze wsi<br>from rural<br>areas |             |
| 1          | <b>Podregion (Subregion)</b>  | <b>o</b>                                | <b>4812</b>                    | <b>2572</b>                   | <b>2240</b>             | <b>1663</b>                    | <b>645</b>                    | <b>1018</b>            | <b>3149</b>                    | <b>1927</b>                   | <b>1222</b> |
| 2          | <b>radomski</b>   | <b>k</b>                                | <b>2505</b>                    | <b>1260</b>                   | <b>1245</b>             | <b>902</b>                     | <b>332</b>                    | <b>570</b>             | <b>1603</b>                    | <b>928</b>                    | <b>675</b>  |
|            | Powiaty: Powiats:   |   |                                |                               |                         |                                |                               |                        |                                |                               |             |
| 3          | bialobrzeski .....  | o                                       | 306                            | 140                           | 166                     | 70                             | 11                            | 59                     | 236                            | 129                           | 107         |
| 4          | .....   | k                                       | 167                            | 67                            | 100                     | 48                             | 8                             | 40                     | 119                            | 59                            | 60          |
| 5          | kozienicki .....  | o                                       | 550                            | 291                           | 259                     | 125                            | 51                            | 74                     | 425                            | 240                           | 185         |
| 6          | .....   | k                                       | 293                            | 141                           | 152                     | 77                             | 32                            | 45                     | 216                            | 109                           | 107         |
| 7          | lipski .....  | o                                       | 235                            | 114                           | 121                     | 41                             | 11                            | 30                     | 194                            | 103                           | 91          |
| 8          | .....   | k                                       | 143                            | 68                            | 75                      | 27                             | 7                             | 20                     | 116                            | 61                            | 55          |
| 9          | przysuski .....   | o                                       | 313                            | 148                           | 165                     | 61                             | 24                            | 37                     | 252                            | 124                           | 128         |
| 10         | .....   | k                                       | 164                            | 72                            | 92                      | 31                             | 12                            | 19                     | 133                            | 60                            | 73          |
| 11         | radomski .....  | o                                       | 1697                           | 1156                          | 541                     | 184                            | 85                            | 99                     | 1513                           | 1071                          | 442         |
| 12         | .....   | k                                       | 839                            | 559                           | 280                     | 93                             | 39                            | 54                     | 746                            | 520                           | 226         |
| 13         | szydlowiecki .....  | o                                       | 326                            | 169                           | 157                     | 58                             | 18                            | 40                     | 268                            | 151                           | 117         |
| 14         | .....   | k                                       | 164                            | 75                            | 89                      | 27                             | 6                             | 21                     | 137                            | 69                            | 68          |
| 15         | zwolenński .....  | o                                       | 314                            | 121                           | 193                     | 53                             | 12                            | 41                     | 261                            | 109                           | 152         |
| 16         | .....   | k                                       | 165                            | 56                            | 109                     | 29                             | 6                             | 23                     | 136                            | 50                            | 86          |
|            | Miasto na prawach powiatu:<br>City with powiat status:                                      |   |                                |                               |                         |                                |                               |                        |                                |                               |             |
| 17         | Radom .....   | o                                       | 1071                           | 433                           | 638                     | 1071                           | 433                           | 638                    | x                              | x                             | x           |
| 18         | .....   | k                                       | 570                            | 222                           | 348                     | 570                            | 222                           | 348                    | x                              | x                             | x           |
| 19         | <b>Podregion (Subregion)</b>  | <b>o</b>                                | <b>19171</b>                   | <b>13314</b>                  | <b>5857</b>             | <b>19171</b>                   | <b>13314</b>                  | <b>5857</b>            | <b>x</b>                       | <b>x</b>                      | <b>x</b>    |
| 20         | <b>m.st. Warszawa</b>   | <b>k</b>                                | <b>11004</b>                   | <b>7533</b>                   | <b>3471</b>             | <b>11004</b>                   | <b>7533</b>                   | <b>3471</b>            | <b>x</b>                       | <b>x</b>                      | <b>x</b>    |
|            | Miasto na prawach powiatu:<br>City with powiat status:                                      |   |                                |                               |                         |                                |                               |                        |                                |                               |             |
| 21         | m.st. Warszawa .....  | o                                       | 19171                          | 13314                         | 5857                    | 19171                          | 13314                         | 5857                   | x                              | x                             | x           |
| 22         | .....   | k                                       | 11004                          | 7533                          | 3471                    | 11004                          | 7533                          | 3471                   | x                              | x                             | x           |
| 23         | <b>Podregion (Subregion)</b>  | <b>o</b>                                | <b>13111</b>                   | <b>8904</b>                   | <b>4207</b>             | <b>7535</b>                    | <b>5050</b>                   | <b>2485</b>            | <b>5576</b>                    | <b>3854</b>                   | <b>1722</b> |
| 24         | <b>warszawski wschodni</b>  | <b>k</b>                                | <b>7068</b>                    | <b>4642</b>                   | <b>2426</b>             | <b>4126</b>                    | <b>2686</b>                   | <b>1440</b>            | <b>2942</b>                    | <b>1956</b>                   | <b>986</b>  |
|            | Powiaty: Powiats:   |   |                                |                               |                         |                                |                               |                        |                                |                               |             |
| 25         | garwoliński .....   | o                                       | 920                            | 358                           | 562                     | 293                            | 90                            | 203                    | 627                            | 268                           | 359         |
| 26         | .....   | k                                       | 533                            | 184                           | 349                     | 170                            | 45                            | 125                    | 363                            | 139                           | 224         |
| 27         | legionowski .....   | o                                       | 2549                           | 1885                          | 664                     | 1060                           | 691                           | 369                    | 1489                           | 1194                          | 295         |
| 28         | .....   | k                                       | 1339                           | 962                           | 377                     | 564                            | 354                           | 210                    | 775                            | 608                           | 167         |
| 29         | miński .....  | o                                       | 2160                           | 1359                          | 801                     | 870                            | 498                           | 372                    | 1290                           | 861                           | 429         |
| 30         | .....   | k                                       | 1164                           | 709                           | 455                     | 493                            | 271                           | 222                    | 671                            | 438                           | 233         |
| 31         | nowodworski .....   | o                                       | 1042                           | 661                           | 381                     | 504                            | 251                           | 253                    | 538                            | 410                           | 128         |
| 32         | .....   | k                                       | 538                            | 333                           | 205                     | 269                            | 131                           | 138                    | 269                            | 202                           | 67          |
| 33         | otwocki .....   | o                                       | 1764                           | 1261                          | 503                     | 1106                           | 826                           | 280                    | 658                            | 435                           | 223         |
| 34         | .....   | k                                       | 950                            | 662                           | 288                     | 600                            | 439                           | 161                    | 350                            | 223                           | 127         |
| 35         | wolomiński .....  | o                                       | 4676                           | 3380                          | 1296                    | 3702                           | 2694                          | 1008                   | 974                            | 686                           | 288         |
| 36         | .....   | k                                       | 2544                           | 1792                          | 752                     | 2030                           | 1446                          | 584                    | 514                            | 346                           | 168         |
| 37         | <b>Podregion (Subregion)</b>  | <b>o</b>                                | <b>14970</b>                   | <b>10931</b>                  | <b>4039</b>             | <b>6711</b>                    | <b>4390</b>                   | <b>2321</b>            | <b>8259</b>                    | <b>6541</b>                   | <b>1718</b> |
| 38         | <b>warszawski zachodni</b>  | <b>k</b>                                | <b>8005</b>                    | <b>5760</b>                   | <b>2245</b>             | <b>3655</b>                    | <b>2357</b>                   | <b>1298</b>            | <b>4350</b>                    | <b>3403</b>                   | <b>947</b>  |
|            | Powiaty: Powiats:   |   |                                |                               |                         |                                |                               |                        |                                |                               |             |
| 39         | grodziski .....   | o                                       | 2074                           | 1632                          | 442                     | 991                            | 730                           | 261                    | 1083                           | 902                           | 181         |
| 40         | .....   | k                                       | 1088                           | 838                           | 250                     | 537                            | 383                           | 154                    | 551                            | 455                           | 96          |
| 41         | grójecki .....  | o                                       | 1163                           | 604                           | 559                     | 457                            | 163                           | 294                    | 706                            | 441                           | 265         |
| 42         | .....   | k                                       | 633                            | 317                           | 316                     | 249                            | 89                            | 160                    | 384                            | 228                           | 156         |
| 43         | piaseczyński .....  | o                                       | 4413                           | 3292                          | 1121                    | 1878                           | 1215                          | 663                    | 2535                           | 2077                          | 458         |
| 44         | .....   | k                                       | 2412                           | 1782                          | 630                     | 1045                           | 673                           | 372                    | 1367                           | 1109                          | 258         |
| 45         | pruszkowski .....   | o                                       | 3152                           | 2411                          | 741                     | 1837                           | 1325                          | 512                    | 1315                           | 1086                          | 229         |
| 46         | .....   | k                                       | 1680                           | 1259                          | 421                     | 1002                           | 704                           | 298                    | 678                            | 555                           | 123         |
| 47         | sochaczewski .....  | o                                       | 949                            | 546                           | 403                     | 288                            | 100                           | 188                    | 661                            | 446                           | 215         |
| 48         | .....   | k                                       | 519                            | 292                           | 227                     | 154                            | 50                            | 104                    | 365                            | 242                           | 123         |
| 49         | warszawski zachodni .....   | o                                       | 2378                           | 1873                          | 505                     | 851                            | 625                           | 226                    | 1527                           | 1248                          | 279         |
| 50         | .....   | k                                       | 1236                           | 979                           | 257                     | 449                            | 334                           | 115                    | 787                            | 645                           | 142         |
| 51         | żyrardowski .....   | o                                       | 841                            | 573                           | 268                     | 409                            | 232                           | 177                    | 432                            | 341                           | 91          |
| 52         | .....   | k                                       | 437                            | 293                           | 144                     | 219                            | 124                           | 95                     | 218                            | 169                           | 49          |

a Zameldowania. b Wymeldowania.  
 a Registrations. b Deregistrations.

| Odpływ <sup>b</sup> Outflow <sup>b</sup> |                         |                        |                          |                         |                        |                         |                         |                        | Saldo migracji Net migration |                           |                       | Lp.<br>No. |
|--|-------------------------|------------------------|--------------------------|-------------------------|------------------------|-------------------------|-------------------------|------------------------|------------------------------|---------------------------|-----------------------|------------|
| ogółem grand total                       |                         |                        | z miast from urban areas |                         |                        | ze wsi from rural areas |                         |                        | ogółem total                 | w miastach in urban areas | na wsi in rural areas |            |
| ogółem grand total                       | do miast to urban areas | na wies to rural areas | razem total              | do miast to urban areas | na wies to rural areas | razem total             | do miast to urban areas | na wies to rural areas |                              |                           |                       |            |
| 6070                                     | 3116                    | 2954                   | 3092                     | 1421                    | 1671                   | 2978                    | 1695                    | 1283                   | -1258                        | -1429                     | 171                   | 1          |
| 3293                                     | 1777                    | 1516                   | 1602                     | 792                     | 810                    | 1691                    | 985                     | 706                    | -788                         | -700                      | -88                   | 2          |
| 364                                      | 188                     | 176                    | 118                      | 58                      | 60                     | 246                     | 130                     | 116                    | -58                          | -48                       | -10                   | 3          |
| 210                                      | 114                     | 96                     | 62                       | 33                      | 29                     | 148                     | 81                      | 67                     | -43                          | -14                       | -29                   | 4          |
| 730                                      | 375                     | 355                    | 268                      | 119                     | 149                    | 462                     | 256                     | 206                    | -180                         | -143                      | -37                   | 5          |
| 406                                      | 221                     | 185                    | 133                      | 67                      | 66                     | 273                     | 154                     | 119                    | -113                         | -56                       | -57                   | 6          |
| 378                                      | 247                     | 131                    | 94                       | 61                      | 33                     | 284                     | 186                     | 98                     | -143                         | -53                       | -90                   | 7          |
| 213                                      | 138                     | 75                     | 53                       | 33                      | 20                     | 160                     | 105                     | 55                     | -70                          | -26                       | -44                   | 8          |
| 462                                      | 265                     | 197                    | 80                       | 41                      | 39                     | 382                     | 224                     | 158                    | -149                         | -19                       | -130                  | 9          |
| 247                                      | 151                     | 96                     | 48                       | 23                      | 25                     | 199                     | 128                     | 71                     | -83                          | -17                       | -66                   | 10         |
| 1376                                     | 795                     | 581                    | 342                      | 191                     | 151                    | 1034                    | 604                     | 430                    | 321                          | -158                      | 479                   | 11         |
| 749                                      | 442                     | 307                    | 169                      | 98                      | 71                     | 580                     | 344                     | 236                    | 90                           | -76                       | 166                   | 12         |
| 439                                      | 241                     | 198                    | 177                      | 99                      | 78                     | 262                     | 142                     | 120                    | -113                         | -119                      | 6                     | 13         |
| 235                                      | 131                     | 104                    | 80                       | 47                      | 33                     | 155                     | 84                      | 71                     | -71                          | -53                       | -18                   | 14         |
| 399                                      | 192                     | 207                    | 91                       | 39                      | 52                     | 308                     | 153                     | 155                    | -85                          | -38                       | -47                   | 15         |
| 223                                      | 111                     | 112                    | 47                       | 22                      | 25                     | 176                     | 89                      | 87                     | -58                          | -18                       | -40                   | 16         |
| 1922                                     | 813                     | 1109                   | 1922                     | 813                     | 1109                   | x                       | x                       | x                      | -851                         | -851                      | x                     | 17         |
| 1010                                     | 469                     | 541                    | 1010                     | 469                     | 541                    | x                       | x                       | x                      | -440                         | -440                      | x                     | 18         |
| 12803                                    | 6747                    | 6056                   | 12803                    | 6747                    | 6056                   | x                       | x                       | x                      | 6368                         | 6368                      | x                     | 19         |
| 6560                                     | 3562                    | 2998                   | 6560                     | 3562                    | 2998                   | x                       | x                       | x                      | 4444                         | 4444                      | x                     | 20         |
| 12803                                    | 6747                    | 6056                   | 12803                    | 6747                    | 6056                   | x                       | x                       | x                      | 6368                         | 6368                      | x                     | 21         |
| 6560                                     | 3562                    | 2998                   | 6560                     | 3562                    | 2998                   | x                       | x                       | x                      | 4444                         | 4444                      | x                     | 22         |
| 8380                                     | 4992                    | 3388                   | 4962                     | 2880                    | 2082                   | 3418                    | 2112                    | 1306                   | 4731                         | 2573                      | 2158                  | 23         |
| 4667                                     | 2821                    | 1846                   | 2680                     | 1589                    | 1091                   | 1987                    | 1232                    | 755                    | 2401                         | 1446                      | 955                   | 24         |
| 1110                                     | 598                     | 512                    | 316                      | 170                     | 146                    | 794                     | 428                     | 366                    | -190                         | -23                       | -167                  | 25         |
| 637                                      | 346                     | 291                    | 172                      | 92                      | 80                     | 465                     | 254                     | 211                    | -104                         | -2                        | -102                  | 26         |
| 1396                                     | 818                     | 578                    | 761                      | 348                     | 413                    | 635                     | 470                     | 165                    | 1153                         | 299                       | 854                   | 27         |
| 748                                      | 451                     | 297                    | 395                      | 188                     | 207                    | 353                     | 263                     | 90                     | 591                          | 169                       | 422                   | 28         |
| 1562                                     | 727                     | 835                    | 837                      | 332                     | 505                    | 725                     | 395                     | 330                    | 598                          | 33                        | 565                   | 29         |
| 887                                      | 442                     | 445                    | 456                      | 195                     | 261                    | 431                     | 247                     | 184                    | 277                          | 37                        | 240                   | 30         |
| 844                                      | 514                     | 330                    | 474                      | 252                     | 222                    | 370                     | 262                     | 108                    | 198                          | 30                        | 168                   | 31         |
| 464                                      | 282                     | 182                    | 253                      | 136                     | 117                    | 211                     | 146                     | 65                     | 74                           | 16                        | 58                    | 32         |
| 1152                                     | 766                     | 386                    | 773                      | 538                     | 235                    | 379                     | 228                     | 151                    | 612                          | 333                       | 279                   | 33         |
| 635                                      | 422                     | 213                    | 413                      | 291                     | 122                    | 222                     | 131                     | 91                     | 315                          | 187                       | 128                   | 34         |
| 2316                                     | 1569                    | 747                    | 1801                     | 1240                    | 561                    | 515                     | 329                     | 186                    | 2360                         | 1901                      | 459                   | 35         |
| 1296                                     | 878                     | 418                    | 991                      | 687                     | 304                    | 305                     | 191                     | 114                    | 1248                         | 1039                      | 209                   | 36         |
| 9278                                     | 5302                    | 3976                   | 5318                     | 2639                    | 2679                   | 3960                    | 2663                    | 1297                   | 5692                         | 1393                      | 4299                  | 37         |
| 5077                                     | 2939                    | 2138                   | 2872                     | 1451                    | 1421                   | 2205                    | 1488                    | 717                    | 2928                         | 783                       | 2145                  | 38         |
| 1042                                     | 598                     | 444                    | 731                      | 395                     | 336                    | 311                     | 203                     | 108                    | 1032                         | 260                       | 772                   | 39         |
| 551                                      | 323                     | 228                    | 383                      | 213                     | 170                    | 168                     | 110                     | 58                     | 537                          | 154                       | 383                   | 40         |
| 1052                                     | 533                     | 519                    | 456                      | 174                     | 282                    | 596                     | 359                     | 237                    | 111                          | 1                         | 110                   | 41         |
| 602                                      | 309                     | 293                    | 250                      | 98                      | 152                    | 352                     | 211                     | 141                    | 31                           | -1                        | 32                    | 42         |
| 2308                                     | 1405                    | 903                    | 1274                     | 639                     | 635                    | 1034                    | 766                     | 268                    | 2105                         | 604                       | 1501                  | 43         |
| 1282                                     | 791                     | 491                    | 710                      | 368                     | 342                    | 572                     | 423                     | 149                    | 1130                         | 335                       | 795                   | 44         |
| 2032                                     | 1301                    | 731                    | 1370                     | 828                     | 542                    | 662                     | 473                     | 189                    | 1120                         | 467                       | 653                   | 45         |
| 1057                                     | 684                     | 373                    | 706                      | 435                     | 271                    | 351                     | 249                     | 102                    | 623                          | 296                       | 327                   | 46         |
| 894                                      | 367                     | 527                    | 495                      | 158                     | 337                    | 399                     | 209                     | 190                    | 55                           | -207                      | 262                   | 47         |
| 514                                      | 211                     | 303                    | 274                      | 83                      | 191                    | 240                     | 128                     | 112                    | 5                            | -120                      | 125                   | 48         |
| 1173                                     | 755                     | 418                    | 466                      | 247                     | 219                    | 707                     | 508                     | 199                    | 1205                         | 385                       | 820                   | 49         |
| 638                                      | 424                     | 214                    | 262                      | 147                     | 115                    | 376                     | 277                     | 99                     | 598                          | 187                       | 411                   | 50         |
| 777                                      | 343                     | 434                    | 526                      | 198                     | 328                    | 251                     | 145                     | 106                    | 64                           | -117                      | 181                   | 51         |
| 433                                      | 197                     | 236                    | 287                      | 107                     | 180                    | 146                     | 90                      | 56                     | 4                            | -68                       | 72                    | 52         |

## Uwagi ogólne

## General notes

## Rynek pracy

## Labour market

1. Dane o **pracujących** dotyczą osób wykonujących pracę przynoszącą im zarobek lub dochód; do pracujących zalicza się:

- 1) osoby zatrudnione na podstawie stosunku pracy (umowa o pracę, powołanie, mianowanie, wybór lub stosunek służbowy);
- 2) pracodawców i pracujących na własny rachunek, a mianowicie:
  - a) właścicieli, współwłaścicieli i dzierżawców gospodarstw indywidualnych w rolnictwie (łącznie z pomagającymi członkami ich rodzin), z pewnymi wyłączeniami w latach 2005—2009; patrz niżej ust. 4,
  - b) właścicieli i współwłaścicieli (łącznie z pomagającymi członkami ich rodzin; z wyłączeniem wspólników spółek, którzy nie pracują w spółce) podmiotów prowadzących działalność gospodarczą poza gospodarstwami indywidualnymi w rolnictwie,
  - c) inne osoby pracujące na własny rachunek, np. osoby wykonujące wolne zawody;
- 3) osoby wykonujące pracę nakładczą;
- 4) agentów (łącznie z pomagającymi członkami ich rodzin oraz osobami zatrudnionymi przez agentów);
- 5) członków spółdzielni produkcji rolniczej (rolniczych spółdzielni produkcyjnych i spółdzielni powstałych na ich bazie oraz spółdzielni kółek rolniczych);
- 6) duchownych pełniących obowiązki duszpasterskie.

2. **Pełnozatrudnieni** są to osoby zatrudnione w pełnym wymiarze czasu pracy obowiązującym w danym zakładzie pracy lub na danym stanowisku pracy, w tym również osoby, które zgodnie z obowiązującymi przepisami pracują w skróconym czasie pracy, np. z tytułu warunków szkodliwych dla zdrowia lub przedłużonym czasie pracy, np. dozorczy mienia; **niepełnozatrudnieni** są to osoby, które zgodnie z umową o pracę pracują stale w niepełnym wymiarze czasu pracy. Niepełnozatrudnieni w głównym miejscu pracy są to osoby, które oświadczyły, że dany zakład jest ich głównym miejscem pracy.

3. Dane dotyczące **pracujących według stanu w dniu 31 XII** podano bez przeliczenia niepełnozatrudnionych na pełnozatrudnionych, przy przyjęciu zasady jednorazowego ujmowania tych osób w **głównym miejscu pracy**.

4. Dane dotyczące **pracujących w gospodarstwach indywidualnych w rolnictwie według stanu w dniu 31 XII** w latach 2002—2009 wyszacowano na podstawie wyników Narodowego Spisu Powszechnego Ludności i Mieszkań

1. *Data regarding employment concern persons performing work providing earnings or income and include:*

- 1) *employees hired on the basis of an employment contract (labour contract, posting, appointment, election or service relation);*
- 2) *employers and own-account workers, i.e.:*
  - a) *owners, co-owners, and leaseholders of private farms in agriculture (including contributing family workers), with some exceptions in 2005—2009; see item 4 below,*
  - b) *owners and co-owners (including contributing family workers; excluding partners in companies who do not work in them) of entities conducting economic activity excluding private farms in agriculture,*
  - c) *other self-employed persons, e.g., persons practising learned professions;*
- 3) *outworkers;*
- 4) *agents (including contributing family workers and persons employed by agents);*
- 5) *members of agricultural production cooperatives, (agricultural producers' cooperatives and cooperatives established on their basis as well as agricultural farmers' cooperatives);*
- 6) *clergy fulfilling priestly obligations.*

2. **Full-time paid employees** are employed persons on a full-time basis, as defined by a given company or for a given position, as well as persons who, in accordance with regulations, work a shortened work-time period, e.g. due to hazardous conditions, or a longer work-time period, e.g. property caretaker. **Part-time paid employees** are persons who, in accordance with labour contracts, regularly work on a part-time basis. **Part-time paid employees in the main workplace** are persons who declared that the given workplace is their main workplace.

3. *Data concerning employment as of 31 XII are presented without converting part-time paid employees into full-time paid employees, each person being listed once according to the main job.*

4. *Data concerning employed persons on private farms in agriculture as of 31 XII in 2002—2009 were estimated on the basis of the results of the Population and Housing Census as well as the Agricultural Census 2002, as*

oraz Powszechnego Spisu Rolnego 2002 oraz od 2010 r. na podstawie Powszechnego Spisu Rolnego 2010.

Do pracujących w gospodarstwach indywidualnych zaliczono osoby pracujące w gospodarstwach prowadzących działalność rolniczą, przy czym:

- 1) w latach 2005—2009 nie zaliczono osób pracujących:
  - a) w gospodarstwach o powierzchni użytków rolnych powyżej 1 ha produkujących **wyłącznie** na własne potrzeby,
  - b) w gospodarstwach o powierzchni użytków rolnych do 1 ha (łącznie z indywidualnymi właścicielami zwierząt gospodarskich nieposiadającymi użytków rolnych) produkujących **wyłącznie** lub **głównie** na własne potrzeby;
- 2) od 2010 r. ujęto wszystkich pracujących w tych gospodarstwach niezależnie od powierzchni użytków rolnych oraz przeznaczenia produkcji rolniczej (razem z produkującymi **wyłącznie** lub **głównie** na własne potrzeby).

5. Dane dotyczące **przeciętnego zatrudnienia** ujmują wyłącznie zatrudnionych na podstawie stosunku pracy. Informacje dotyczą pracowników pełnozatrudnionych oraz niepełnozatrudnionych w przeliczeniu na pełnozatrudnionych.

6. Dane o pracujących w tabl. 1 prezentowane są według faktycznego (stałego) miejsca pracy pracownika i faktycznie prowadzonej działalności.

7. Dane o **bezrobotnych zarejestrowanych** obejmują osoby, które zgodnie z ustawą z dnia 20 IV 2004 r. o promocji zatrudnienia i instytucjach rynku pracy, obowiązującą od 1 VI 2004 r. (tekst jednolity: Dz.U. z 2008 r. Nr 69, poz. 415 z późn. zm.), określone są jako bezrobotne.

Pod pojęciem **bezrobotnego** należy rozumieć osobę, która ukończyła 18 lat a nie ukończyła 60 lat w przypadku kobiet i 65 lat w przypadku mężczyzn, jest osobą niezatrudnioną i niewykonującą innej pracy zarobkowej, zdolną i gotową do podjęcia zatrudnienia w pełnym wymiarze czasu pracy (bądź jeśli jest to osoba niepełnosprawna — zdolna i gotowa do podjęcia zatrudnienia co najmniej w połowie tego wymiaru czasu pracy), nieuczącą się w szkole, z wyjątkiem szkół dla dorosłych (lub przystępującą do egzaminu eksternistycznego z zakresu tej szkoły) lub szkół wyższych w systemie studiów niestacjonarnych, zarejestrowaną we właściwym dla miejsca zameldowania (stałego lub czasowego) powiatowym urzędzie pracy oraz poszukującą zatrudnienia lub innej pracy zarobkowej, z dodatkowymi wyłączeniami dotyczącymi źródeł dochodów, zapisanymi w ustawie.

8. **Stopę bezrobocia rejestrowanego** obliczono jako stosunek liczby bezrobotnych zarejestrowanych do liczby cywilnej ludności aktywnej zawodowo, tj. bez osób odbywających czynną służbę wojskową oraz pracowników jednostek budżetowych prowadzących działalność w zakresie obrony narodowej i bezpieczeństwa publicznego. Stopę bezrobocia podaje się z uwzględnieniem pracujących w gospodarstwach indywidualnych w rolnictwie (będących składową cywilnej ludności aktywnej zawodowo) wyszacowanych w 2012 r. na podstawie wyników Powszechnego Spisu Rolnego 2010.

*well as since 2010 on the basis of the Agricultural Census 2010.*

*The following employed persons on private farms conducting agricultural activity are included in the group of employed persons on private farms, while:*

- 1) *in 2005—2009 are not included the following employed persons:*
  - a) *on farms with the area more than 1 ha of agricultural land producing exclusively for their own needs,*
  - b) *on farms with the area to 1 ha of agricultural land (including individual owners of livestock who do not possess agricultural land) producing exclusively or mainly for their own needs;*
- 2) *since 2010 are included the whole number of employed persons on those farms independently from area of agricultural land as well as from destination of agricultural output (including producing exclusively or mainly for their own needs).*

5. *Data concerning average paid employment include exclusively employees hired on the basis of an employment contract. Information concerns full- and part-time paid employees in terms of full-time paid employees.*

6. *Data regarding employment in table 1 are presented by permanent places of work and actually conducted business activity.*

7. *Data regarding registered unemployed persons include persons who, in accordance with the Law dated 20 IV 2004 on Promoting Employment and Labour Market Institutions, in force since 1 VI 2004 (unified text: Journal of Laws 2008 No. 69, item 415 with later amendments), are classified as unemployed.*

*An unemployed person is understood as a person who is at least 18 years old and is less than 60, in case of women and less than 65 in case of men, is not employed and not performing any other kind of paid work who is capable of work and ready to take full-time employment obligatory for a given job or service (or in case he/she is a disabled person — capable and ready to take work comprising no less than a half of working time), not attending a school with the exception of schools for adults (or taking extra curriculum exam within the scope of this school programme) or tertiary schools in part-time programme, looking for employment or other kind of paid work and registered in a powiat labour office, appropriate for his/her permanent stay, with additional provisions concerning the sources of income, included in the mentioned law.*

8. *The registered unemployment rate is calculated as the ratio of the number of registered unemployed persons to the economically active civilian population, i.e., excluding persons in active military service as well as employees of budgetary entities conducting activity within the scope of national defence and public safety. The unemployment rate is given considering employed persons on private farms in agriculture (as part of the economically active civilian population) estimated in 2012 on the basis of the results of the Agricultural Census 2010.*

9. Informacje o wypadkach przy pracy obejmują wszystkie wypadki przy pracy, jak również wypadki traktowane na równi z wypadkami przy pracy niezależnie od tego, czy wykazana została niezdolność do pracy. Informacje o wypadkach przy pracy w jednostkach budżetowych prowadzących działalność w zakresie obrony narodowej i bezpieczeństwa publicznego dotyczą tylko pracowników cywilnych.

Dane o wypadkach przy pracy, poza gospodarstwami indywidualnymi w rolnictwie, uzyskiwane są ze statystycznej karty wypadku przy pracy.

**Za jeden wypadek przy pracy liczy się wypadek każdej pracującej osoby poszkodowanej w wypadku indywidualnym, jak również w wypadku zbiorowym.**

10. Za wypadek przy pracy uważa się nagle zdarzenie wywołane przyczyną zewnętrzną, powodujące uraz lub śmierć, które nastąpiło w związku z pracą:

- 1) podczas lub w związku z wykonywaniem przez pracownika zwykłych czynności lub poleceń przełożonych oraz czynności na rzecz pracodawcy, nawet bez polecenia;
- 2) w czasie pozostawiania pracownika w dyspozycji pracodawcy w drodze między siedzibą pracodawcy a miejscem wykonywania obowiązku wynikającego ze stosunku pracy.

**Na równi z wypadkiem przy pracy**, w zakresie uprawnień do świadczeń określonych w ustawie o ubezpieczeniu społecznym z tytułu wypadków przy pracy i chorób zawodowych, traktuje się wypadek, któremu pracownik uległ:

- 1) w czasie podróży służbowej;
- 2) podczas szkolenia w zakresie powszechnej samoobrony;
- 3) przy wykonywaniu zadań zleconych przez działające u pracodawcy organizacje związkowe.

**Za wypadek przy pracy uważa się również** nagle zdarzenie, powodujące uraz lub śmierć, które nastąpiło w okresie ubezpieczenia wypadkowego podczas:

- 1) uprawiania sportu w trakcie zawodów i treningów przez osobę pobierającą stypendium sportowe;
- 2) wykonywania odpłatnie pracy w czasie odbywania kary pozbawienia wolności lub tymczasowego aresztowania;
- 3) pełnienia mandatu posła lub senatora, pobierającego uposażenie;
- 4) sprawowania mandatu posła do Parlamentu Europejskiego wybranego w Rzeczypospolitej Polskiej;
- 5) odbywania — na podstawie skierowania wydanego przez powiatowy urząd pracy lub inny podmiot kierujący — szkolenia lub stażu związanego z pobieraniem przez absolwenta stypendium;
- 6) wykonywania przez członka rolniczej spółdzielni produkcyjnej, spółdzielni kółek rolniczych oraz przez inną osobę traktowaną na równi z członkiem spółdzielni, pracy na rzecz tych spółdzielni;
- 7) wykonywania lub współpracy przy wykonywaniu pracy na podstawie umowy agencyjnej, umowy-zlecenia lub umowy o świadczenie usług;
- 8) wykonywania zwykłych czynności związanych z prowadzeniem lub współpracą przy prowadzeniu działalności pozarolniczej;

9. Information regarding accidents at work includes all accidents at work, as well as accidents treated equally to accidents at work, regardless of proved inability to work. Information regarding accidents at work in budgetary entities conducting activity within the scope of national defence and public safety concerns only civilian employees.

Data regarding accidents at work, excluding private farms in agriculture, are obtained from statistical reports of accidents at work.

**Each accident, regardless whether the person injured was injured during an individual or mass accident, is counted as a single accident at work.**

10. Accident at work is understood as a sudden event, caused by external reason which leads to injury or death, which happened in connection with work:

- 1) during or in connection with performance of ordinary activities or instructions by the employee and activities for the employers, even without instructions;
- 2) when the employee remains at the disposal of the employer on the way between the seat of the employer and the place of performing the duty, which is a result of work relations.

Every accident is treated equally to accident at work, as regards entitlement to benefits defined in the law on social insurance by virtue of accidents at work and occupational diseases if the employee had such accident:

- 1) during a business trip;
- 2) during a training within the scope of common self-defence;
- 3) at performing tasks ordered by trade union organizations functioning at the employer.

**Accident at work is also understood as a sudden incident, causing injury or death, which happened within the term of accident insurance during:**

- 1) practising sports during competitions and trainings by a person receiving sport scholarship;
- 2) performance of paid work in the time of serving imprisonment sentences or temporary detentions;
- 3) carrying out a mandate by members of parliament or senate, who receive salaries;
- 4) serving the mandate of the European Parliament member elected in the Republic of Poland;
- 5) stay — on the basis of appointment issues by powiat labour office or other supervising entity — at a training or internship connected with a scholarship received by school-leavers;
- 6) performance of work, by members of agricultural producers' cooperatives, agricultural farmers' cooperatives and by other persons treated equally to members of cooperatives, for the benefit of these cooperatives;
- 7) performance or cooperation at performance of work on the basis of agency agreements, contracts of mandate or contracts of services;
- 8) performance of ordinary activities connected with conducting non-agricultural economic activities or cooperation at conducting them;

- 9) wykonywania przez osobę duchowną czynności religijnych lub czynności związanych z powierzonymi funkcjami duszpasterskimi lub zakonnymi;
- 10) odbywania zastępczych form służby wojskowej;
- 11) nauki w Krajowej Szkole Administracji Publicznej przez słuchaczy pobierających stypendium.

11. Za **ciężki wypadek przy pracy** uważa się wypadek, w wyniku którego nastąpiło ciężkie uszkodzenie ciała, a mianowicie: utrata wzroku, słuchu, mowy, zdolności płodzenia lub inne uszkodzenie ciała albo rozstrój zdrowia, naruszające podstawowe funkcje organizmu, a także choroba nieuleczalna lub zagrażająca życiu, trwała choroba psychiczna, trwała, całkowita lub znaczna niezdolność do pracy w zawodzie albo trwale poważne zeszpecenie lub zniekształcenie ciała.

12. Za **śmiertelny wypadek przy pracy** uważa się wypadek, w wyniku którego nastąpiła śmierć osoby poszkodowanej na miejscu wypadku lub w okresie 6 miesięcy od chwili wypadku.

13. Informacje o **zatrudnionych w warunkach zagrożenia** czynnikami szkodliwymi dla zdrowia opracowano na podstawie sprawozdawczości, przy czym:

- 1) dane obejmują zatrudnionych w jednostkach zaliczanych do sekcji: „Rolnictwo, leśnictwo, łowiectwo i rybactwo” (bez gospodarstw indywidualnych w rolnictwie, łowiectwa i pozyskiwania zwierząt łownych, włączając działalność usługową oraz rybołówstwa w wodach morskich), „Górnictwo i wydobywanie”, „Przetwórstwo przemysłowe”, „Wytwarzanie i zaopatrywanie w energię elektryczną, gaz, parę wodną, gorącą wodę i powietrze do układów klimatyzacyjnych”, „Dostawa wody; gospodarowanie ściekami i odpadami oraz działalność związana z rekultywacją”, „Budownictwo” (bez realizacji projektów budowlanych związanych ze wznoszeniem budynków), „Handel hurtowy i detaliczny; naprawa pojazdów samochodowych, włączając motocykle”, „Transport i gospodarka magazynowa”, „Informacja i komunikacja” (bez działalności związanej z produkcją filmów, nagrań wideo, programów telewizyjnych, nagrań dźwiękowych i muzycznych oraz pozostałej działalności usługowej w zakresie informacji), „Działalność profesjonalna, naukowa i techniczna” (w zakresie badań naukowych i prac rozwojowych oraz działalności weterynaryjnej), „Działalność w zakresie usług administrowania i działalność wspierająca” (w zakresie wynajmu i dzierżawy, działalności organizatorów turystyki, pośredników i agentów turystycznych oraz pozostałej działalności usługowej w zakresie rezerwacji i działalności z nią związane oraz pozostałego sprzątnięcia), „Edukacja” (w zakresie szkół wyższych), „Opieka zdrowotna i pomoc społeczna” (w zakresie opieki zdrowotnej), „Pozostała działalność usługowa” (w zakresie naprawy i konserwacji komputerów i artykułów użytku osobistego i domowego);
- 2) dane dotyczą osób narażonych na działanie czynników związanych: ze środowiskiem pracy (substancje chemiczne, pyły przemysłowe, hałas, wibracje, gorący lub

9) *performance of religious activities or activities connected with entrusted pastoral or monastic functions by clergymen;*

10) *servicing supplementary forms of military service;*

11) *education at the National School of Public Administration by students, who receive scholarships.*

11. *A serious accident at work is an accident which results in serious bodily harm, i.e., loss of sight, hearing, speech, fertility, or which results in other bodily harm or in health-related problems, disrupting primary bodily functions, as well as which results in incurable and life-threatening diseases, permanent mental illness, a permanent, total or significant inability to work in the profession or in a permanent significant disfigurement or distortion of the body.*

12. *A fatal accident at work is an accident during which the person injured dies at the site of the accident or within a period of 6 months from the date of the accident.*

13. *Information regarding persons working in hazardous conditions i.e., with substances hazardous to health is compiled on the basis of reports:*

- 1) *data concern persons employed by entities included in the sections: "Agriculture, forestry and fishing" (excluding private farms in agriculture, hunting, trapping and related service activities as well marine fishing), "Mining and quarrying", "Manufacturing", "Electricity, gas, steam and air conditioning supply", "Water supply; sewerage, waste management and remediation activities", "Construction" (excluding development of building projects), "Wholesale and retail trade; repair of motor vehicles and motorcycles", "Transportation and storage", "Information and communication" (excluding motion picture, video and television programme production, sound recording and music publishing activities as well as other information service activities), "Professional, scientific and technical activities" (in the scope scientific research and development as well as veterinary activities), "Administrative and support service activities" (in the scope rental and leasing activities, travel agency tour operator as well as other reservation service and related activities and other cleaning activities), "Education" (only tertiary education), "Human health and social work activities" (in the scope human health activities), "Other service activities" (in the scope repair of computers and personal and household goods);*
- 2) *data concern persons exposed to factors connected with the work environment (chemical substances, industrial dusts, noise, vibrations, hot or cold micro-climate, etc.), strenuous work conditions (forced body positioning,*

zimny mikroklimat itp.), z uciążliwością pracy (wymuszona pozycja ciała, niedostateczne oświetlenie stanowisk pracy, nadmierne obciążenie fizyczne itp.) oraz z czynnikami mechanicznymi związanymi z maszynami szczególnie niebezpiecznymi.

**14. Ocena ryzyka zawodowego** to kompleksowe oszacowanie kombinacji prawdopodobieństwa wystąpienia urazu ciała lub pogorszenia stanu zdrowia i ich ciężkości, w sytuacji zagrożenia, dokonywane w celu wyboru właściwych środków bezpieczeństwa.

Do obliczenia wskaźnika na 1000 zatrudnionych przyjęto liczbę zatrudnionych na podstawie stosunku pracy według stanu w dniu 31 XII z roku badanego.

## Wynagrodzenia

**1. Wynagrodzenia** obejmują wypłaty pieniężne oraz wartość świadczeń w naturze bądź ich ekwiwalenty należne pracownikom z tytułu pracy.

Dane o przeciętnych wynagrodzeniach dotyczą pełnozatrudnionych oraz niepełnozatrudnionych w przeliczeniu na pełnozatrudnionych.

**2. Przeciętne miesięczne wynagrodzenie (nominalne)** przypadające na 1 zatrudnionego obliczono przyjmując:

- wynagrodzenia osobowe, bez wynagrodzeń osób wykonujących pracę nakładczą oraz uczniów, a także osób zatrudnionych za granicą,
- wypłaty z tytułu udziału w zysku i w nadwyżce bilansowej w spółdzielniach,
- dodatkowe wynagrodzenia roczne dla pracowników jednostek sfery budżetowej,
- honoraria wypłacone niektórym grupom pracowników za prace wynikające z umowy o pracę, np. dziennikarzom, realizatorom filmów, programów radiowych i telewizyjnych.

**3.** Dane o wynagrodzeniach podaje się **w ujęciu brutto**, tj. łącznie z zaliczkami na poczet podatku dochodowego od osób fizycznych oraz ze składkami na obowiązkowe ubezpieczenia społeczne (emerytalne, rentowe i chorobowe) płaconymi przez ubezpieczonego pracownika.

*threats caused by insufficient lights, excessive physical exertion, etc.) as well as mechanical factors connected with particularly dangerous machinery.*

**14. Evaluation of occupational risk** is a complex estimation of possibility combination of bodily injury occurrence of health status worsening as well as seriousness of these events, in threatening situation. It is done in order to choose appropriate means for ensuring safety.

*The number of employees hired on the basis of an employment contract as of 31 XII from the surveyed year was assumed in calculating the ratio per 1000 paid employees.*

## Wages and salaries

**1. Wages and salaries** include monetary payments as well as the value of benefits in kind or their equivalents due to employees for work performed.

*Data regarding average wages and salaries concern full-time paid employees as well as part-time paid employees, the wages and salaries of whom have been converted into those of full-time paid employees.*

**2. The average monthly (nominal) wages and salaries** per paid employee were calculated assuming:

- personal wages and salaries, excluding wages and salaries of persons engaged in outwork as well as apprentices and persons employed abroad,
- payments from profit and balance surplus in co-operatives,
- annual extra wages and salaries for employees of budgetary sphere entities,
- fees paid to selected groups of employees for performing work in accordance with a labour contract, e.g., to journalists, film producers, radio and television programme producers.

**3.** *Data regarding wages and salaries are given in gross terms, i.e., including deductions for personal income taxes and also employee's contributions to compulsory social security (retirement, pension and illness) paid by the insured employee.*

## Rynek pracy

### Labour market

TABL. 1 (24). **PRACUJĄCY<sup>a</sup> W 2012 R.**  
Stan w dniu 31 XII  
**EMPLOYED PERSONS<sup>a</sup> IN 2012**  
As of 31 XII

| WYSZCZEGÓLNIENIE<br>SPECIFICATION                   | Ogółem<br>Total | W tym kobiety<br>Of which women | Z liczby ogółem Of total number                           |  |  |
|---|-----------------|---------------------------------|---|--|--|
|   |                 |                                 | przemysł<br>i budownictwo<br>industry<br>and construction | handel; naprawa<br>pojazdów samo-<br>chodowych <sup>Δ</sup> ;<br>transport i gospodarka<br>magazynowa;<br>zakwaterowanie<br>i gastronomia <sup>Δ</sup> ;<br>informacja i komuni-<br>kacja<br>trade; repair of motor<br>vehicles <sup>Δ</sup> ; transporta-<br>tion and storage;<br>accommodation and<br>catering <sup>Δ</sup> ; information<br>and communication | pozostałe usługi <sup>b</sup><br>other services <sup>b</sup> |
| <b>WOJEWÓDZTWO</b> .....<br><b>VOIVODSHIP</b>       | <b>1443054</b>  | <b>746002</b>                   | <b>335619</b>   | <b>425872</b>  | <b>544240</b>  |
| <b>PODREGION (SUBREGION)</b>                        |                 |                                 |   |  |  |
| <b>CIECHANOWSKO-PŁOCKI</b> .....                    | <b>116633</b>   | <b>58131</b>                    | <b>45296</b>  | <b>23811</b>   | <b>42292</b>   |
| <b>Powiat ciechanowski</b> .....                    | <b>16975</b>    | <b>8792</b>                     | <b>6102</b>   | <b>3510</b>  | <b>6466</b>  |
| Gmina miejska: <i>Urban gmina:</i>                  |                 |                                 |   |  |  |
| Ciechanów.....                                      | 13246           | 7104                            | 4608  | 2869   | 5158   |
| Gmina miejsko-wiejska:<br><i>Urban-rural gmina:</i> |                 |                                 |   |  |  |
| Głinojeck.....                                      | 903             | 358                             | 474   | 126  | 229  |
| w tym miasto of which city.....                     | 351             | 231                             | 79  | #  | 186  |
| Gminy wiejskie: <i>Rural gminas:</i>                |                 |                                 |   |  |  |
| Ciechanów.....                                      | 814             | 321                             | 604   | 80   | 104  |
| Golymin-Ośrodek.....                                | 266             | 131                             | #   | 122  | 100  |
| Grudusk.....  | 215             | 124                             | 24  | #  | 116  |
| Ojrzeń.....   | 260             | 124                             | 46  | #  | 131  |
| Opinogóra Górna.....                                | 253             | 167                             | #   | 61   | 157  |
| Regimin.....  | 210             | 104                             | #   | 71   | 113  |
| Sońsk.....  | 808             | 359                             | 300   | 122  | 358  |
| <b>Powiat gostyniński</b> .....                     | <b>7220</b>     | <b>3822</b>                     | <b>2307</b>   | <b>1279</b>  | <b>3341</b>  |
| Gmina miejska: <i>Urban gmina:</i>                  |                 |                                 |   |  |  |
| Gostynin.....                                       | 5599            | 2738                            | 2013  | 1050   | 2330   |
| Gminy wiejskie: <i>Rural gminas:</i>                |                 |                                 |   |  |  |
| Gostynin.....                                       | 704             | 442                             | 142   | 87   | 458  |
| Pacyna.....   | 220             | 170                             | —   | #  | 190  |
| Sanniki.....  | 484             | 327                             | 133   | 90   | 241  |
| Szczawin Kościelny.....                             | 213             | 145                             | 19  | #  | 122  |
| <b>Powiat mławski</b> .....                         | <b>14882</b>    | <b>7961</b>                     | <b>8117</b>   | <b>2312</b>  | <b>3846</b>  |
| Gmina miejska: <i>Urban gmina:</i>                  |                 |                                 |   |  |  |
| Mława.....  | 11164           | 6114                            | 6580  | 1669   | 2598   |
| Gminy wiejskie: <i>Rural gminas:</i>                |                 |                                 |   |  |  |
| Dzierzgowo.....                                     | 153             | 105                             | 23  | #  | 102  |
| Lipowiec Kościelny.....                             | 308             | 168                             | 106   | 43   | 129  |
| Radzanów.....                                       | 251             | 123                             | #   | 59   | 117  |
| Strzegowo.....                                      | 385             | 221                             | 70  | 130  | 162  |
| Stupsk.....   | 469             | 263                             | 197   | #  | 236  |
| Szreńsk.....  | 444             | 241                             | 263   | 37   | 135  |
| Szydłowo.....                                       | 578             | 279                             | #   | 123  | 102  |

<sup>a</sup> Według faktycznego miejsca pracy i rodzaju działalności; bez podmiotów gospodarczych o liczbie pracujących do 9 osób oraz gospodarstw indywidualnych w rolnictwie. <sup>b</sup> Patrz uwagi ogólne do Rocznika, ust. 5, pkt 1) na str. 13.

<sup>a</sup> By actual workplace and kind of activity; excluding economic entities employing up to 9 persons as well as private farms in agriculture. <sup>b</sup> See general notes to the Yearbook, item 5, point 1) on page 13.

TABL. 1 (24). **PRACUJĄCY<sup>a</sup> W 2012 R. (cd.)**  
Stan w dniu 31 XII  
**EMPLOYED PERSONS<sup>a</sup> IN 2012 (cont.)**  
As of 31 XII

| WYSZCZEGÓLNIENIE<br>SPECIFICATION            | Ogółem<br>Total | W tym kobiety<br>Of which women | Z liczby ogółem Of total number                           |  |  |
|--|-----------------|---------------------------------|---|--|--|
|  |                 |                                 | przemysł<br>i budownictwo<br>industry<br>and construction | handel; naprawa<br>pojazdów samo-<br>chodowych <sup>Δ</sup> ;<br>transport i gospodarka<br>magazynowa;<br>zakwaterowanie<br>i gastronomia <sup>Δ</sup> ;<br>informacja i komuni-<br>kacja<br>trade; repair of motor<br>vehicles <sup>Δ</sup> ; transporta-<br>tion and storage;<br>accommodation and<br>catering <sup>Δ</sup> ; information<br>and communication | pozostałe usługi <sup>b</sup><br>other services <sup>b</sup> |
| <b>PODREGION (SUBREGION)</b>                 |                 |                                 |   |  |  |
| <b>CIECHANOWSKO-PŁOCKI (cd.) (cont.)</b>     |                 |                                 |   |  |  |
| <b>Powiat mławski (dok.) (cont.)</b>         |                 |                                 |   |  |  |
| Gminy wiejskie (dok.): Rural gminas (cont.): |                 |                                 |   |  |  |
| Wiecznia Kościelna.....                      | 764             | 274                             | 434   | 174  | 109  |
| Wiśniewo.....                                | 366             | 173                             | 95  | 53   | 156  |
| <b>Powiat płocki.....</b>                    | <b>10238</b>    | <b>5142</b>                     | <b>3605</b>   | <b>2387</b>  | <b>3804</b>  |
| Gminy miejsko-wiejskie:                      |                 |                                 |   |  |  |
| Urban-rural gminas:                          |                 |                                 |   |  |  |
| Drobin.....                                  | 1103            | 639                             | #   | 303  | 261  |
| w tym miasto of which city.....              | 585             | 362                             | #   | 277  | 193  |
| Gąbin.....                                   | 1069            | 596                             | 241   | 261  | 487  |
| w tym miasto of which city.....              | 657             | 348                             | 162   | 211  | 230  |
| Wyszogród.....                               | 507             | 374                             | 79  | 108  | 283  |
| w tym miasto of which city.....              | 438             | 338                             | #   | 102  | 243  |
| Gminy wiejskie: Rural gminas:                |                 |                                 |   |  |  |
| Bielsk.....                                  | 1134            | 537                             | 626   | 105  | 380  |
| Bodzanów.....                                | 562             | 361                             | 102   | 93   | 349  |
| Brdzeń Duży.....                             | 511             | 280                             | 207   | 46   | 236  |
| Bulkowo.....                                 | 278             | 166                             | 81  | 14   | 164  |
| Łąck.....                                    | 628             | 321                             | 317   | 89   | 179  |
| Mała Wieś.....                               | 402             | 264                             | #   | 86   | 236  |
| Nowy Duninów.....                            | 200             | 104                             | #   | 27   | 141  |
| Radzanowo.....                               | 552             | 237                             | 235   | 150  | 153  |
| Stubice.....                                 | 298             | 159                             | #   | 129  | #  |
| Ślupno.....                                  | 1410            | 427                             | 540   | 590  | #  |
| Stara Biała.....                             | 1293            | 465                             | 585   | 339  | 319  |
| Staroźreby.....                              | 291             | 212                             | #   | 47   | 204  |
| <b>Powiat płoński.....</b>                   | <b>10857</b>    | <b>5830</b>                     | <b>3175</b>   | <b>2406</b>  | <b>4634</b>  |
| Gminy miejskie: Urban gminas:                |                 |                                 |   |  |  |
| Płoński.....                                 | 6219            | 3404                            | 1542  | 1512   | 2764   |
| Raciąż.....                                  | 941             | 500                             | 455   | 197  | 235  |
| Gminy wiejskie: Rural gminas:                |                 |                                 |   |  |  |
| Baboszewo.....                               | 764             | 296                             | 378   | 141  | 207  |
| Czerwińsk nad Wisłą.....                     | 371             | 232                             | 89  | 64   | 194  |
| Dzierżążnia.....                             | 109             | 87                              | #   | —  | 92   |
| Joniec.....                                  | 127             | 95                              | #   | #  | 107  |
| Naruszewo.....                               | 327             | 168                             | 79  | #  | 206  |
| Nowe Miasto.....                             | 275             | 167                             | 80  | 22   | 159  |
| Płoński.....                                 | 509             | 218                             | 220   | 132  | 142  |
| Raciąż.....                                  | 345             | 206                             | 71  | 63   | 191  |
| Sochocin.....                                | 425             | 197                             | 201   | 64   | 145  |
| Zaluski.....                                 | 445             | 260                             | 53  | 171  | 192  |
| <b>Powiat sierpecki.....</b>                 | <b>6801</b>     | <b>3729</b>                     | <b>2122</b>   | <b>1382</b>  | <b>2953</b>  |
| Gmina miejska: Urban gmina:                  |                 |                                 |   |  |  |
| Sierpc.....                                  | 5188            | 2657                            | 1861  | 1130   | 1967   |

a, b Notki patrz na str. 165.

a, b See footnotes on page 165.

TABL. 1 (24). PRACUJĄCY<sup>a</sup> W 2012 R. (cd.)  
Stan w dniu 31 XII  
EMPLOYED PERSONS<sup>a</sup> IN 2012 (cont.)  
As of 31 XII

| WYSZCZEGÓLNIENIE<br>SPECIFICATION  | Ogółem<br>Total | W tym kobiety<br>Of which women | Z liczby ogółem Of total number                           |  |  |
|--|-----------------|---------------------------------|---|--|--|
|  |                 |                                 | przemysł<br>i budownictwo<br>industry<br>and construction | handel; naprawa<br>pojazdów samo-<br>chodowych <sup>Δ</sup> ;<br>transport i gospodarka<br>magazynowa;<br>zakwaterowanie<br>i gastronomia <sup>Δ</sup> ;<br>informacja i komuni-<br>kacja<br>trade; repair of motor<br>vehicles <sup>Δ</sup> ; transporta-<br>tion and storage;<br>accommodation and<br>catering <sup>Δ</sup> ; information<br>and communication | pozostałe usługi <sup>b</sup><br>other services <sup>b</sup> |
| <b>PODREGION (SUBREGION)</b><br><b>CIECHANOWSKO-PŁOCKI (dok.)</b><br>(cont.) |                 |                                 |   |  |  |
| <b>Powiat sierpecki (dok.) (cont.)</b>                                       |                 |                                 |   |  |  |
| Gminy wiejskie: Rural gminas:  |                 |                                 |   |  |  |
| Gozdowo .....  | 266             | 190                             | #   | 30   | 174  |
| Mochowo .....  | 290             | 185                             | 68  | #  | 179  |
| Rościszewo .....   | 120             | 87                              | #   | #  | 94   |
| Sierpc .....   | 395             | 202                             | 109   | 98   | 167  |
| Szczutowo .....  | 225             | 169                             | #   | 26   | 165  |
| Zawidz .....   | 317             | 239                             | #   | 71   | 207  |
| <b>Powiat żuromiński</b>   | <b>4221</b>     | <b>2458</b>                     | <b>1162</b>   | <b>565</b>   | <b>2235</b>  |
| Gminy miejsko-wiejskie:<br>Urban-rural gminas:                               |                 |                                 |   |  |  |
| Biezuń .....   | 417             | 229                             | 60  | #  | 201  |
| w tym miasto of which city .....   | 366             | 200                             | 41  | #  | 188  |
| Żuromin .....  | 2777            | 1550                            | 966   | 376  | 1307   |
| w tym miasto of which city .....   | 2604            | 1464                            | 899   | 362  | 1230   |
| Gminy wiejskie: Rural gminas:  |                 |                                 |   |  |  |
| Kuczbork-Osada .....   | 320             | 205                             | 33  | 33   | 227  |
| Lubowidz .....   | 388             | 238                             | 93  | #  | 257  |
| Lutocin .....  | 172             | 137                             | #   | #  | 133  |
| Siemiątkowo .....  | 147             | 99                              | #   | #  | 110  |
| <b>Miasto na prawach powiatu</b><br>(City with powiat status) Plock .....    | <b>45439</b>    | <b>20397</b>                    | <b>18706</b>  | <b>9970</b>  | <b>15013</b>   |
| <b>PODREGION (SUBREGION)</b><br><b>OSTROŁĘCKO-SIEDLECKI</b> .....            | <b>118347</b>   | <b>60834</b>                    | <b>41310</b>  | <b>27200</b>   | <b>44660</b>   |
| <b>Powiat łosicki</b> .....  | <b>3622</b>     | <b>1878</b>                     | <b>1061</b>   | <b>897</b>   | <b>1462</b>  |
| Gmina miejsko-wiejska:<br>Urban-rural gmina:                                 |                 |                                 |   |  |  |
| Łosice .....   | 2419            | 1216                            | 765   | 622  | 930  |
| w tym miasto of which city .....   | 2047            | 1034                            | 497   | 564  | 887  |
| Gminy wiejskie: Rural gminas:  |                 |                                 |   |  |  |
| Huszwle .....  | 200             | 117                             | #   | #  | 69   |
| Olszanka .....   | 133             | 73                              | —   | 51   | 75   |
| Platerów .....   | 227             | 117                             | #   | #  | 126  |
| Sarnaki .....  | 373             | 186                             | 58  | 128  | 137  |
| Stara Kornica .....  | 270             | 169                             | 68  | 61   | 125  |
| <b>Powiat makowski</b> .....   | <b>5061</b>     | <b>2867</b>                     | <b>1154</b>   | <b>1268</b>  | <b>2392</b>  |
| Gmina miejska: Urban gmina:<br>Maków Mazowiecki .....                        | 2559            | 1494                            | 373   | 793  | 1321   |
| Gmina miejsko-wiejska:<br>Urban-rural gmina:                                 |                 |                                 |   |  |  |
| Różan .....  | 667             | 329                             | 328   | 111  | 209  |
| w tym miasto of which city .....   | 591             | 313                             | 297   | #  | 188  |

a, b Notki patrz na str. 165.

a, b See footnotes on page 165.

TABL. 1 (24). **PRACUJĄCY<sup>a</sup> W 2012 R. (cd.)**  
Stan w dniu 31 XII  
**EMPLOYED PERSONS<sup>a</sup> IN 2012 (cont.)**  
As of 31 XII

| WYSZCZEGÓLNIENIE<br>SPECIFICATION         | Ogółem<br>Total | W tym kobiety<br>Of which women | Z liczby ogółem Of total number                           |  |  |
|---|-----------------|---------------------------------|---|--|--|
|   |                 |                                 | przemysł<br>i budownictwo<br>industry<br>and construction | handel; naprawa<br>pojazdów samo-<br>chodowych <sup>Δ</sup> ;<br>transport i gospodarka<br>magazynowa;<br>zakwaterowanie<br>i gastronomia <sup>Δ</sup> ;<br>informacja i komuni-<br>kacja<br>trade; repair of motor<br>vehicles <sup>Δ</sup> ; transporta-<br>tion and storage;<br>accommodation and<br>catering <sup>Δ</sup> ; information<br>and communication | pozostałe usługi <sup>b</sup><br>other services <sup>b</sup> |
| <b>PODREGION (SUBREGION)</b>              |                 |                                 |   |  |  |
| <b>OSTROŁĘCKO-SIEDLECKI (cd.) (cont.)</b> |                 |                                 |   |  |  |
| <b>Powiat makowski (dok.) (cont.)</b>     |                 |                                 |   |  |  |
| Gminy wiejskie: Rural gminas:             |                 |                                 |   |  |  |
| Czerwonka .....                           | 118             | 65                              | #   | #  | 76   |
| Karniewo.....                             | 268             | 152                             | #   | 95   | 140  |
| Krasnosielc.....                          | 342             | 229                             | 62  | 49   | 199  |
| Młynarze.....                             | 241             | 78                              | 188   | #  | 48   |
| Pioniawy-Bramura.....                     | 391             | 222                             | #   | 124  | 170  |
| Rzewnie.....                              | 176             | 103                             | #   | #  | 72   |
| Sypniewo.....                             | 176             | 103                             | #   | 49   | 85   |
| Szelków.....                              | 123             | 92                              | —   | #  | 72   |
| <b>Powiat ostrołęcki.....</b>             | <b>7194</b>     | <b>3491</b>                     | <b>2563</b>   | <b>1585</b>  | <b>2791</b>  |
| Gmina miejsko-wiejska:                    |                 |                                 |   |  |  |
| Urban-rural gmina:                        |                 |                                 |   |  |  |
| Myszyniec.....                            | 757             | 475                             | 137   | 221  | 340  |
| w tym miasto of which city.....           | 627             | 366                             | 137   | 213  | 250  |
| Gminy wiejskie: Rural gminas:             |                 |                                 |   |  |  |
| Baranowo .....                            | 537             | 276                             | 255   | 83   | 188  |
| Czarnia .....                             | 258             | 124                             | —   | 122  | 126  |
| Czerwin.....                              | 365             | 176                             | 29  | 146  | 161  |
| Goworowo .....                            | 377             | 283                             | 76  | 52   | 225  |
| Kadzidło.....                             | 661             | 434                             | 143   | 87   | 390  |
| Lelis .....                               | 357             | 181                             | #   | 83   | 232  |
| Lyse.....                                 | 1558            | 587                             | #   | 45   | 268  |
| Olszewo-Borki.....                        | 657             | 298                             | 275   | 152  | 211  |
| Rzekuń.....                               | 1334            | 494                             | 263   | 546  | 517  |
| Troszyn.....                              | 333             | 163                             | 132   | 48   | 133  |
| <b>Powiat ostrowski.....</b>              | <b>9986</b>     | <b>5292</b>                     | <b>3793</b>   | <b>2303</b>  | <b>3402</b>  |
| Gmina miejska: Urban gmina:               |                 |                                 |   |  |  |
| Ostrów Mazowiecka.....                    | 6151            | 3311                            | 2541  | 1291   | 2019   |
| Gmina miejsko-wiejska:                    |                 |                                 |   |  |  |
| Urban-rural gmina:                        |                 |                                 |   |  |  |
| Brok.....                                 | 157             | 107                             | 39  | 43   | 64   |
| w tym miasto of which city.....           | 141             | 98                              | #   | 43   | 55   |
| Gminy wiejskie: Rural gminas:             |                 |                                 |   |  |  |
| Andrzejewo.....                           | 174             | 120                             | #   | 12   | 138  |
| Boguty-Pianki.....                        | 82              | 51                              | #   | #  | 64   |
| Malkinia Górna.....                       | 1824            | 762                             | 793   | 639  | 353  |
| Nur.....                                  | 136             | 92                              | #   | 10   | 107  |
| Ostrów Mazowiecka.....                    | 829             | 439                             | 351   | 88   | 346  |
| Stary Lubotyń.....                        | 100             | 82                              | —   | #  | 84   |
| Szulborze Wielkie.....                    | 48              | 31                              | —   | #  | 43   |
| Wąsewo.....                               | 215             | 140                             | —   | 83   | 104  |
| Zaręby Kościelne.....                     | 270             | 157                             | #   | #  | 80   |

a, b Notki patrz na str. 165.

a, b See footnotes on page 165.

TABL. 1 (24). PRACUJĄCY<sup>a</sup> W 2012 R. (cd.)  
Stan w dniu 31 XII  
EMPLOYED PERSONS<sup>a</sup> IN 2012 (cont.)  
As of 31 XII

| WYSZCZEGÓLNIENIE<br>SPECIFICATION         | Ogółem<br>Total | W tym kobiety<br>Of which women | Z liczby ogółem Of total number                           |  |  |
|---|-----------------|---------------------------------|---|--|--|
|   |                 |                                 | przemysł<br>i budownictwo<br>industry<br>and construction | handel; naprawa<br>pojazdów samo-<br>chodowych <sup>Δ</sup> ;<br>transport i gospodarka<br>magazynowa;<br>zakwaterowanie<br>i gastronomia <sup>Δ</sup> ;<br>informacja i komuni-<br>kacja<br>trade; repair of motor<br>vehicles <sup>Δ</sup> ; transporta-<br>tion and storage;<br>accommodation and<br>catering <sup>Δ</sup> ; information<br>and communication | pozostałe usługi <sup>b</sup><br>other services <sup>b</sup> |
| <b>PODREGION (SUBREGION)</b>              |                 |                                 |   |  |  |
| <b>OSTROŁĘCKO-SIEDLECKI (cd.) (cont.)</b> |                 |                                 |   |  |  |
| <b>Powiat przasnyski</b> .....            | <b>7107</b>     | <b>3731</b>                     | <b>2343</b>   | <b>1484</b>  | <b>2878</b>  |
| Gmina miejska: Urban gmina:               |                 |                                 |   |  |  |
| Przasnysz.....                            | 4660            | 2464                            | 1543  | 1035   | 1893   |
| Gmina miejsko-wiejska:                    |                 |                                 |   |  |  |
| Urban-rural gmina:                        |                 |                                 |   |  |  |
| Chorzele.....                             | 1129            | 577                             | 578   | 150  | 345  |
| w tym miasto of which city.....           | 915             | 448                             | 563   | 118  | 210  |
| Gminy wiejskie: Rural gminas:             |                 |                                 |   |  |  |
| Czernice Borowe.....                      | 199             | 106                             | #   | 67   | 102  |
| Jednorozec.....                           | 361             | 222                             | 75  | 41   | 203  |
| Krasne.....                               | 195             | 109                             | #   | #  | 98   |
| Krzynowłoga Mała.....                     | 187             | 111                             | 34  | #  | 122  |
| Przasnysz.....                            | 376             | 142                             | 83  | 158  | 115  |
| <b>Powiat pultuski</b> .....              | <b>6745</b>     | <b>4085</b>                     | <b>2462</b>   | <b>1062</b>  | <b>2869</b>  |
| Gmina miejsko-wiejska:                    |                 |                                 |   |  |  |
| Urban-rural gmina:                        |                 |                                 |   |  |  |
| Pułtusk.....                              | 4853            | 2805                            | 1836  | 953  | 1798   |
| w tym miasto of which city.....           | 4218            | 2536                            | 1318  | 902  | 1744   |
| Gminy wiejskie: Rural gminas:             |                 |                                 |   |  |  |
| Gzy.....                                  | 502             | 338                             | #   | #  | 183  |
| Obryte.....                               | 339             | 259                             | —   | #  | 316  |
| Pokrzywnica.....                          | 182             | 123                             | 31  | 20   | 112  |
| Świercze.....                             | 177             | 130                             | #   | 41   | 126  |
| Winnica.....                              | 530             | 307                             | 286   | 29   | 198  |
| Zatory.....                               | 162             | 123                             | #   | #  | 136  |
| <b>Powiat siedlecki</b> .....             | <b>8808</b>     | <b>3941</b>                     | <b>3682</b>   | <b>2254</b>  | <b>2354</b>  |
| Gmina miejsko-wiejska:                    |                 |                                 |   |  |  |
| Urban-rural gmina:                        |                 |                                 |   |  |  |
| Mordy.....                                | 349             | 197                             | 106   | 64   | 158  |
| w tym miasto of which city.....           | 266             | 154                             | 91  | 35   | 124  |
| Gminy wiejskie: Rural gminas:             |                 |                                 |   |  |  |
| Domanice.....                             | 123             | 86                              | #   | #  | 82   |
| Korczew.....                              | 113             | 74                              | #   | #  | 57   |
| Kotuń.....                                | 594             | 359                             | 200   | 99   | 240  |
| Mokobody.....                             | 445             | 230                             | 103   | 173  | 151  |
| Paprotnia.....                            | 213             | 136                             | #   | 11   | 70   |
| Przesmyki.....                            | 116             | 78                              | #   | #  | 91   |
| Siedlce.....                              | 4186            | 1491                            | 2100  | 1371   | 627  |
| Skórzec.....                              | 495             | 265                             | 142   | #  | 194  |
| Suchożebry.....                           | 674             | 271                             | 329   | 123  | 114  |
| Wiśniew.....                              | 676             | 293                             | 425   | 88   | 151  |
| Wodynie.....                              | 206             | 157                             | #   | 46   | 150  |
| Zbuczyn.....                              | 618             | 304                             | 84  | 210  | 269  |

a, b Notki patrz na str. 165.

a, b See footnotes on page 165.

TABL. 1 (24). **PRACUJĄCY<sup>a</sup> W 2012 R. (cd.)**  
 Stan w dniu 31 XII  
**EMPLOYED PERSONS<sup>a</sup> IN 2012 (cont.)**  
 As of 31 XII

| WYSZCZEGÓLNIENIE<br>SPECIFICATION                   | Ogółem<br>Total | W tym kobiety<br>Of which women | Z liczby ogółem Of total number                           |  |  |
|---|-----------------|---------------------------------|---|--|--|
|   |                 |                                 | przemysł<br>i budownictwo<br>industry<br>and construction | handel; naprawa<br>pojazdów samo-<br>chodowych <sup>Δ</sup> ;<br>transport i gospodarka<br>magazynowa;<br>zakwaterowanie<br>i gastronomia <sup>Δ</sup> ;<br>informacja i komuni-<br>kacja<br>trade; repair of motor<br>vehicles <sup>Δ</sup> ; transporta-<br>tion and storage;<br>accommodation and<br>catering <sup>Δ</sup> ; information<br>and communication | pozostałe usługi <sup>b</sup><br>other services <sup>b</sup> |
| <b>PODREGION (SUBREGION)</b>                        |                 |                                 |   |  |  |
| <b>OSTROŁĘCKO-SIEDLECKI (cd.) (cont.)</b>           |                 |                                 |   |  |  |
| <b>Powiat sokołowski</b> .....                      | <b>9999</b>     | <b>5541</b>                     | <b>3995</b>   | <b>2244</b>  | <b>3364</b>  |
| Gmina miejska: <i>Urban gmina:</i>                  |                 |                                 |   |  |  |
| Sokołów Podlaski.....                               | 6887            | 3779                            | 2694  | 1647   | 2295   |
| Gmina miejsko-wiejska:<br><i>Urban-rural gmina:</i> |                 |                                 |   |  |  |
| Kosów Lacki.....                                    | 934             | 445                             | 641   | 115  | 162  |
| w tym miasto <i>of which city</i> .....             | 808             | 394                             | 585   | 87   | 134  |
| Gminy wiejskie: <i>Rural gminas:</i>                |                 |                                 |   |  |  |
| Bielany.....  | 302             | 192                             | #   | #  | 118  |
| Ceranów.....  | 126             | 70                              | #   | #  | 64   |
| Jabłonna Lacka.....                                 | 608             | 417                             | #   | 62   | 221  |
| Repki.....  | 263             | 185                             | #   | 31   | 160  |
| Sabnie.....   | 257             | 108                             | 78  | 58   | 104  |
| Sokołów Podlaski.....                               | 416             | 201                             | 85  | 196  | 127  |
| Sterdyń.....  | 206             | 144                             | 23  | 50   | 113  |
| <b>Powiat węgrowski</b> .....                       | <b>7924</b>     | <b>4166</b>                     | <b>2627</b>   | <b>1794</b>  | <b>3178</b>  |
| Gmina miejska: <i>Urban gmina:</i>                  |                 |                                 |   |  |  |
| Węgrów.....   | 4495            | 2104                            | 1744  | 1007   | 1590   |
| Gmina miejsko-wiejska:<br><i>Urban-rural gmina:</i> |                 |                                 |   |  |  |
| Łochów.....   | 1548            | 900                             | 394   | 448  | 637  |
| w tym miasto <i>of which city</i> .....             | 1146            | 626                             | 330   | 370  | 385  |
| Gminy wiejskie: <i>Rural gminas:</i>                |                 |                                 |   |  |  |
| Grębków.....  | 167             | 126                             | 36  | #  | 114  |
| Korytnica.....                                      | 331             | 184                             | 94  | 71   | 157  |
| Liw.....  | 311             | 153                             | 122   | 44   | 113  |
| Miedzna.....  | 276             | 172                             | #   | 70   | 107  |
| Sadowne.....  | 369             | 214                             | 133   | 49   | 170  |
| Stoczek.....  | 264             | 184                             | #   | 62   | 173  |
| Wierzbo.....  | 163             | 129                             | —   | #  | 117  |
| <b>Powiat wyszkowski</b> .....                      | <b>11336</b>    | <b>5812</b>                     | <b>4094</b>   | <b>3035</b>  | <b>3799</b>  |
| Gmina miejsko-wiejska:<br><i>Urban-rural gmina:</i> |                 |                                 |   |  |  |
| Wyszków.....  | 8844            | 4358                            | 3499  | 2474   | 2541   |
| w tym miasto <i>of which city</i> .....             | 8351            | 4151                            | 3204  | 2439   | 2412   |
| Gminy wiejskie: <i>Rural gminas:</i>                |                 |                                 |   |  |  |
| Brańszczyk.....                                     | 733             | 404                             | 110   | 247  | 355  |
| Długosiodło.....                                    | 330             | 233                             | 84  | 61   | 171  |
| Rzażńnik.....                                       | 428             | 176                             | 116   | 131  | 162  |
| Somianka.....                                       | 600             | 345                             | #   | 80   | 259  |
| Zabrodzie.....                                      | 401             | 296                             | #   | 42   | 311  |

*a, b* Notki patrz na str. 165.

*a, b* See footnotes on page 165.

TABL. 1 (24). PRACUJĄCY<sup>a</sup> W 2012 R. (cd.)  
Stan w dniu 31 XII  
EMPLOYED PERSONS<sup>a</sup> IN 2012 (cont.)  
As of 31 XII

| WYSZCZEGÓLNIENIE<br>SPECIFICATION                                | Ogółem<br>Total | W tym kobiety<br>Of which women | Z liczby ogółem Of total number                           |  |  |
|--|-----------------|---------------------------------|---|--|--|
|  |                 |                                 | przemysł<br>i budownictwo<br>industry<br>and construction | handel; naprawa<br>pojazdów samo-<br>chodowych <sup>Δ</sup> ;<br>transport i gospodarka<br>magazynowa;<br>zakwaterowanie<br>i gastronomia <sup>Δ</sup> ;<br>informacja i komuni-<br>kacja<br>trade; repair of motor<br>vehicles <sup>Δ</sup> ; transporta-<br>tion and storage;<br>accommodation and<br>catering <sup>Δ</sup> ; information<br>and communication | pozostałe usługi <sup>b</sup><br>other services <sup>b</sup> |
| <b>PODREGION (SUBREGION)</b>                                     |                 |                                 |   |  |  |
| <b>OSTROŁĘCKO-SIEDLECKI (dok.)<br/>(cont.)</b>                   |                 |                                 |   |  |  |
| <b>Miasta na prawach powiatu:<br/>Cities with powiat status:</b> |                 |                                 |   |  |  |
| Ostrołęka .....  | 16411           | 8006                            | 6246  | 3300   | 5993   |
| Siedlce .....  | 24154           | 12024                           | 7290  | 5974   | 10178  |
| <b>PODREGION (SUBREGION)</b>                                     |                 |                                 |   |  |  |
| <b>RADOMSKI .....</b>  | <b>93724</b>    | <b>48376</b>                    | <b>32824</b>  | <b>18664</b>   | <b>38550</b>   |
| <b>Powiat białobrzegi .....</b>                                  | <b>2983</b>     | <b>1647</b>                     | <b>801</b>  | <b>631</b>   | <b>1340</b>  |
| Gminy miejsko-wiejskie:<br>Urban-rural gminas:                   |                 |                                 |   |  |  |
| Białobrzegi .....  | 1570            | 871                             | 467   | 294  | 705  |
| w tym miasto of which city .....                                 | 1412            | 803                             | 418   | 243  | 654  |
| Wyśmierzyce .....  | 201             | 92                              | 63  | 53   | 78   |
| w tym miasto of which city .....                                 | 147             | 79                              | 63  | #  | 70   |
| Gminy wiejskie: Rural gminas:                                    |                 |                                 |   |  |  |
| Promna .....   | 351             | 214                             | 27  | 197  | 100  |
| Radzanów .....   | 140             | 102                             | #   | #  | 120  |
| Stara Blotnica .....   | 319             | 181                             | 98  | 68   | 142  |
| Stromiec .....   | 402             | 187                             | #   | #  | 195  |
| <b>Powiat kozienicki .....</b>                                   | <b>10317</b>    | <b>4528</b>                     | <b>5314</b>   | <b>1095</b>  | <b>3558</b>  |
| Gmina miejsko-wiejska:<br>Urban-rural gmina:                     |                 |                                 |   |  |  |
| Kozienice .....  | 8361            | 3434                            | 4681  | 879  | 2536   |
| w tym miasto of which city .....                                 | 4961            | 2716                            | 1712  | 748  | 2315   |
| Gminy wiejskie: Rural gminas:                                    |                 |                                 |   |  |  |
| Garbatka-Letnisko .....  | 747             | 302                             | 340   | 75   | 312  |
| Głowaczów .....  | 315             | 177                             | 69  | 38   | 189  |
| Gniewoszów .....   | 146             | 114                             | #   | #  | 108  |
| Grabów nad Pilicą .....  | 151             | 91                              | #   | #  | 103  |
| Magnuszew .....  | 398             | 250                             | 151   | 58   | 168  |
| Steciechów .....   | 199             | 160                             | #   | #  | 142  |
| <b>Powiat lipski .....</b>                                       | <b>3811</b>     | <b>2106</b>                     | <b>1245</b>   | <b>436</b>   | <b>1995</b>  |
| Gmina miejsko-wiejska:<br>Urban-rural gmina:                     |                 |                                 |   |  |  |
| Lipsko .....   | 2622            | 1330                            | 999   | 333  | 1214   |
| w tym miasto of which city .....                                 | 2456            | 1222                            | 965   | 333  | 1084   |
| Gminy wiejskie: Rural gminas:                                    |                 |                                 |   |  |  |
| Chotcza .....  | 79              | 63                              | #   | —  | 68   |
| Ciepielów .....  | 347             | 182                             | 137   | #  | 176  |
| Rzeczniów .....  | 176             | 133                             | #   | #  | 138  |
| Sienno .....   | 335             | 229                             | 57  | 56   | 211  |
| Solec nad Wisłą .....  | 252             | 169                             | 39  | #  | 188  |

a, b Notki patrz na str. 165.

a, b See footnotes on page 165.

TABL. 1 (24). **PRACUJĄCY<sup>a</sup> W 2012 R. (cd.)**  
Stan w dniu 31 XII  
**EMPLOYED PERSONS<sup>a</sup> IN 2012 (cont.)**  
As of 31 XII

| WYSZCZEGÓLNIENIE<br>SPECIFICATION              | Ogółem<br>Total | W tym kobiety<br>Of which women | Z liczby ogółem Of total number                           |  |  |
|--|-----------------|---------------------------------|---|--|--|
|  |                 |                                 | przemysł<br>i budownictwo<br>industry<br>and construction | handel; naprawa<br>pojazdów samo-<br>chodowych <sup>Δ</sup> ;<br>transport i gospodarka<br>magazynowa;<br>zakwaterowanie<br>i gastronomia <sup>Δ</sup> ;<br>informacja i komuni-<br>kacja<br>trade; repair of motor<br>vehicles <sup>Δ</sup> ; transporta-<br>tion and storage;<br>accommodation and<br>catering <sup>Δ</sup> ; information<br>and communication | pozostałe usługi <sup>b</sup><br>other services <sup>b</sup> |
| <b>PODREGION (SUBREGION)</b>                   |                 |                                 |   |  |  |
| <b>RADOMSKI (cd.) (cont.)</b>                  |                 |                                 |   |  |  |
| <b>Powiat przysuski.....</b>                   | <b>4005</b>     | <b>2179</b>                     | <b>1306</b>   | <b>509</b>   | <b>2018</b>  |
| Gmina miejsko-wiejska:<br>Urban-rural gmina:   |                 |                                 |   |  |  |
| Przysucha.....                                 | 2375            | 1247                            | 987   | 294  | 988  |
| w tym miasto of which city.....                | 1659            | 1017                            | 423   | 250  | 889  |
| Gminy wiejskie: Rural gminas:                  |                 |                                 |   |  |  |
| Borkowice.....                                 | 264             | 167                             | 63  | #  | 193  |
| Gielniów.....                                  | 272             | 143                             | 110   | #  | 140  |
| Klów.....                                      | 160             | 104                             | #   | #  | 118  |
| Odrzywół.....                                  | 267             | 166                             | 41  | #  | 198  |
| Potworów.....                                  | 237             | 105                             | #   | #  | 123  |
| Rusinów.....                                   | 130             | 101                             | —   | #  | 117  |
| Wieniawa.....                                  | 300             | 146                             | 39  | 107  | 141  |
| <b>Powiat radomski.....</b>                    | <b>13977</b>    | <b>7048</b>                     | <b>5973</b>   | <b>2317</b>  | <b>5074</b>  |
| Gmina miejska: Urban gmina:                    |                 |                                 |   |  |  |
| Pionki.....                                    | 3255            | 1655                            | 1480  | 446  | 1002   |
| Gminy miejsko-wiejskie:<br>Urban-rural gminas: |                 |                                 |   |  |  |
| Ilża.....                                      | 1583            | 998                             | 383   | 212  | 869  |
| w tym miasto of which city.....                | 1091            | 725                             | 273   | 125  | 632  |
| Skaryszew.....                                 | 1372            | 613                             |   |  |  |
| w tym miasto of which city.....                | 508             | 264                             | 770   | 200  | 374  |
| Gminy wiejskie: Rural gminas:                  |                 |                                 |   |  |  |
| Gózd.....                                      | 445             | 285                             | 143   | #  | 260  |
| Jastrzębia.....                                | 417             | 190                             | 185   | 67   | 156  |
| Jedlińsk.....                                  | 1536            | 641                             | 875   | 223  | 410  |
| Jedlnia-Letnisko.....                          | 761             | 462                             | 208   | 206  | 334  |
| Kowala.....                                    | 852             | 426                             | 215   | 294  | 339  |
| Pionki.....                                    | 574             | 282                             | 270   | 61   | 221  |
| Przytyk.....                                   | 563             | 278                             | 213   | 97   | 222  |
| Wierzbica.....                                 | 921             | 463                             | 385   | #  | 443  |
| Wolanów.....                                   | 981             | 413                             | 569   | 212  | 188  |
| Zakrzew.....                                   | 717             | 342                             | 277   | 176  | 256  |
| <b>Powiat szydłowiecki.....</b>                | <b>4078</b>     | <b>2188</b>                     | <b>1300</b>   | <b>686</b>   | <b>1984</b>  |
| Gmina miejsko-wiejska:<br>Urban-rural gmina:   |                 |                                 |   |  |  |
| Szydłowiec.....                                | 2681            | 1422                            | 952   | 471  | 1188   |
| w tym miasto of which city.....                | 2394            | 1304                            | 780   | 449  | 1103   |
| Gminy wiejskie: Rural gminas:                  |                 |                                 |   |  |  |
| Chlewiska.....                                 | 335             | 197                             | #   | #  | 209  |
| Jastrząb.....                                  | 337             | 153                             | 157   | #  | 170  |
| Mirów.....                                     | 175             | 113                             | #   | #  | 129  |
| Orońsko.....                                   | 550             | 303                             | 86  | 162  | 288  |

a, b Notki patrz na str. 165.

a, b See footnotes on page 165.

TABL. 1 (24). PRACUJĄCY<sup>a</sup> W 2012 R. (cd.)  
Stan w dniu 31 XII  
EMPLOYED PERSONS<sup>a</sup> IN 2012 (cont.)  
As of 31 XII

| WYSZCZEGÓLNIENIE<br>SPECIFICATION   | Ogółem<br>Total | W tym kobiety<br>Of which women | Z liczby ogółem Of total number                           |  |  |
|---|-----------------|---------------------------------|---|--|--|
|   |                 |                                 | przemysł<br>i budownictwo<br>industry<br>and construction | handel; naprawa<br>pojazdów samo-<br>chodowych <sup>a</sup> ;<br>transport i gospodarka<br>magazynowa;<br>zakwaterowanie<br>i gastronomia <sup>a</sup> ;<br>informacja i komuni-<br>kacja<br>trade; repair of motor<br>vehicles <sup>a</sup> ; transporta-<br>tion and storage;<br>accommodation and<br>catering <sup>a</sup> ; information<br>and communication | pozostałe usługi <sup>b</sup><br>other services <sup>b</sup> |
| <b>PODREGION (SUBREGION)<br/>RADOMSKI (dok.) (cont.)</b>                                |                 |                                 |   |  |  |
| <b>Powiat zwoleński .....</b>   | <b>3745</b>     | <b>2026</b>                     | <b>1058</b>   | <b>794</b>   | <b>1765</b>  |
| Gmina miejsko-wiejska:<br>Urban-rural gmina:  |                 |                                 |   |  |  |
| Zwoleń .....  | 2550            | 1330                            | 775   | 570  | 1106   |
| w tym miasto of which city .....  | 2315            | 1202                            | 707   | 534  | 1008   |
| Gminy wiejskie: Rural gminas:   |                 |                                 |   |  |  |
| Kazanów .....   | 242             | 150                             | 62  | #  | 159  |
| Policzna .....  | 351             | 207                             | 46  | 120  | 180  |
| Przylęk .....   | 357             | 215                             | 96  | 68   | 187  |
| Tczów .....   | 245             | 124                             | 79  | #  | 133  |
| <b>Miasto na prawach powiatu<br/>(City with powiat status) Radom .....</b>              | <b>50808</b>    | <b>26654</b>                    | <b>15827</b>  | <b>12196</b>   | <b>20816</b>   |
| <b>PODREGION (SUBREGION)<br/>M.ST. WARSZAWA .....</b>                                   | <b>813360</b>   | <b>428382</b>                   | <b>112250</b>   | <b>264510</b>  | <b>326158</b>  |
| <b>Miasto na prawach powiatu<br/>(City with powiat status)<br/>m.st. Warszawa .....</b> | <b>813360</b>   | <b>428382</b>                   | <b>112250</b>   | <b>264510</b>  | <b>326158</b>  |
| <b>PODREGION (SUBREGION)<br/>WARSZAWSKI WSCHODNI .....</b>                              | <b>130439</b>   | <b>68643</b>                    | <b>50553</b>  | <b>31206</b>   | <b>43351</b>   |
| <b>Powiat garwoliński .....</b>   | <b>16764</b>    | <b>9334</b>                     | <b>7890</b>   | <b>3038</b>  | <b>5425</b>  |
| Gminy miejskie: Urban gminas:   |                 |                                 |   |  |  |
| Garwolin .....  | 7533            | 4481                            | 3198  | 1594   | 2550   |
| Łaskarzew .....   | 844             | 449                             | 615   | #  | 183  |
| Gminy miejsko-wiejskie:<br>Urban-rural gminas:  |                 |                                 |   |  |  |
| Pilawa .....  | 1687            | 745                             | 1021  | 384  | 271  |
| w tym miasto of which city .....  | 1084            | 465                             | 591   | 308  | #  |
| Żelechów .....  | 988             | 598                             | 481   | 148  | 339  |
| w tym miasto of which city .....  | 857             | 525                             | 427   | 134  | 277  |
| Gminy wiejskie: Rural gminas:   |                 |                                 |   |  |  |
| Borowie .....   | 191             | 144                             | #   | #  | 154  |
| Garwolin .....  | 2065            | 888                             | 1231  | 394  | 394  |
| Górzno .....  | 320             | 234                             | #   | 44   | 142  |
| Łaskarzew .....   | 354             | 219                             | 87  | #  | 201  |
| Maciejowice .....   | 492             | 268                             | 183   | 54   | 231  |
| Miastków Kościelny .....  | 338             | 187                             | #   | 153  | 127  |
| Parysów .....   | 300             | 195                             | #   | 25   | 114  |
| Sobolew .....   | 1035            | 495                             | 681   | 80   | 258  |
| Trojanów .....  | 336             | 245                             | #   | #  | 284  |
| Wilga .....   | 281             | 186                             | 42  | 51   | 177  |
| <b>Powiat legionowski .....</b>   | <b>14287</b>    | <b>8005</b>                     | <b>3778</b>   | <b>3975</b>  | <b>5633</b>  |
| Gmina miejska: Urban gmina:   |                 |                                 |   |  |  |
| Legionowo .....   | 6997            | 4336                            | 1397  | 1694   | 3289   |

a, b Notki patrz na str. 165.

a, b See footnotes on page 165.

TABL. 1 (24). **PRACUJĄCY<sup>a</sup> W 2012 R. (cd.)**  
Stan w dniu 31 XII  
**EMPLOYED PERSONS<sup>a</sup> IN 2012 (cont.)**  
As of 31 XII

| WYSZCZEGÓLNIENIE<br>SPECIFICATION        | Ogółem<br>Total | W tym kobiety<br>Of which women | Z liczby ogółem Of total number                           |  |  |
|--|-----------------|---------------------------------|---|--|--|
|  |                 |                                 | przemysł<br>i budownictwo<br>industry<br>and construction | handel; naprawa<br>pojazdów samo-<br>chodowych <sup>Δ</sup> ;<br>transport i gospodarka<br>magazynowa;<br>zakwaterowanie<br>i gastronomia <sup>Δ</sup> ;<br>informacja i komuni-<br>kacja<br>trade; repair of motor<br>vehicles <sup>Δ</sup> ; transporta-<br>tion and storage;<br>accommodation and<br>catering <sup>Δ</sup> ; information<br>and communication | pozostałe usługi <sup>b</sup><br>other services <sup>b</sup> |
| <b>PODREGION (SUBREGION)</b>             |                 |                                 |   |  |  |
| <b>WARSZAWSKI WSCHODNI (cd.) (cont.)</b> |                 |                                 |   |  |  |
| <b>Powiat legionowski (dok.) (cont.)</b> |                 |                                 |   |  |  |
| Gmina miejsko-wiejska:                   |                 |                                 |   |  |  |
| Urban-rural gmina:                       |                 |                                 |   |  |  |
| Serock .....                             | 1455            | 885                             | 137   | 761  | 488  |
| w tym miasto of which city .....         | 894             | 541                             | 105   | 433  | 325  |
| Gminy wiejskie: Rural gminas:            |                 |                                 |   |  |  |
| Jabłonna .....                           | 1585            | 892                             | 249   | 567  | 677  |
| Nieporęt .....                           | 2406            | 1079                            | 1011  | 680  | 635  |
| Wieliszew .....                          | 1844            | 813                             | 984   | 273  | 544  |
| <b>Powiat miński</b> .....               | <b>23184</b>    | <b>11662</b>                    | <b>9123</b>   | <b>5918</b>  | <b>7422</b>  |
| Gminy miejskie: Urban gminas:            |                 |                                 |   |  |  |
| Mińsk Mazowiecki .....                   | 11319           | 5637                            | 4316  | 2711   | 3834   |
| Sulejów .....                            | 2705            | 1286                            | 1088  | 943  | 653  |
| Gminy miejsko-wiejskie:                  |                 |                                 |   |  |  |
| Urban-rural gminas:                      |                 |                                 |   |  |  |
| Halinów .....                            | 1520            | 681                             | 779   | 314  | 349  |
| w tym miasto of which city .....         | 528             | 330                             | 131   | 121  | 245  |
| Kaluszyn .....                           | 931             | 548                             | 312   | 413  | 182  |
| w tym miasto of which city .....         | 688             | 460                             | 312   | 200  | #  |
| Gminy wiejskie: Rural gminas:            |                 |                                 |   |  |  |
| Cegłów .....                             | 625             | 395                             | 153   | 101  | 351  |
| Dębe Wielkie .....                       | 1121            | 509                             | 555   | 335  | #  |
| Dobre .....                              | 440             | 176                             | 138   | 124  | 151  |
| Jakubów .....                            | 262             | 149                             | 122   | 10   | #  |
| Łatowicz .....                           | 411             | 246                             | 128   | 133  | 133  |
| Mińsk Mazowiecki .....                   | 1811            | 864                             | 797   | 623  | 377  |
| Mrozy .....                              | 706             | 522                             | 78  | 111  | 501  |
| Siennica .....                           | 758             | 375                             | 311   | 70   | 368  |
| Stanisławów .....                        | 575             | 274                             | 346   | 30   | 176  |
| <b>Powiat nowodorski</b> .....           | <b>16117</b>    | <b>8822</b>                     | <b>7194</b>   | <b>3305</b>  | <b>5012</b>  |
| Gmina miejska: Urban gmina:              |                 |                                 |   |  |  |
| Nowy Dwór Mazowiecki .....               | 8649            | 4892                            | 3581  | 1279   | 3420   |
| Gminy miejsko-wiejskie:                  |                 |                                 |   |  |  |
| Urban-rural gminas:                      |                 |                                 |   |  |  |
| Nasielsk .....                           | 2408            | 1547                            | 1026  | 657  | 615  |
| w tym miasto of which city .....         | 1949            | 1304                            | 856   | 553  | 437  |
| Zakroczym .....                          | 870             | 462                             | #   | 74   | 183  |
| w tym miasto of which city .....         | 769             | 420                             | #   | 44   | 149  |
| Gminy wiejskie: Rural gminas:            |                 |                                 |   |  |  |
| Czosnów .....                            | 2781            | 1200                            | 1600  | 777  | 372  |
| Leoncin .....                            | 725             | 372                             | #   | 333  | 141  |
| Pomiechówek .....                        | 684             | 349                             | 177   | 185  | 281  |

a, b Notki patrz na str. 165.

a, b See footnotes on page 165.

TABL. 1 (24). PRACUJĄCY<sup>a</sup> W 2012 R. (cd.)  
Stan w dniu 31 XII  
EMPLOYED PERSONS<sup>a</sup> IN 2012 (cont.)  
As of 31 XII

| WYSZCZEGÓLNIENIE<br>SPECIFICATION         | Ogółem<br>Total | W tym kobiety<br>Of which women | Z liczby ogółem Of total number                           |  |  |
|---|-----------------|---------------------------------|---|--|--|
|   |                 |                                 | przemysł<br>i budownictwo<br>industry<br>and construction | handel; naprawa<br>pojazdów samo-<br>chodowych <sup>a</sup> ;<br>transport i gospodarka<br>magazynowa;<br>zakwaterowanie<br>i gastronomia <sup>a</sup> ;<br>informacja i komuni-<br>kacja<br>trade; repair of motor<br>vehicles <sup>a</sup> ; transporta-<br>tion and storage;<br>accommodation and<br>catering <sup>a</sup> ; information<br>and communication | pozostałe usługi <sup>b</sup><br>other services <sup>b</sup> |
| <b>PODREGION (SUBREGION)</b>              |                 |                                 |   |  |  |
| <b>WARSZAWSKI WSCHODNI (dok.) (cont.)</b> |                 |                                 |   |  |  |
| <b>Powiat otwocki</b> .....               | <b>25167</b>    | <b>12871</b>                    | <b>9565</b>   | <b>5496</b>  | <b>9120</b>  |
| Gminy miejskie: <i>Urban gminas:</i>      |                 |                                 |   |  |  |
| Józefów.....                              | 3638            | 2076                            | 1320  | 964  | 1257   |
| Otwock.....                               | 9256            | 5689                            | 1657  | 1112   | 5811   |
| Gmina miejsko-wiejska:                    |                 |                                 |   |  |  |
| <i>Urban-rural gmina:</i>                 |                 |                                 |   |  |  |
| Karczew.....                              | 3757            | 1562                            | 1615  | 1456   | 603  |
| w tym miasto <i>of which city</i> .....   | 3105            | 1282                            | 1246  | 1313   | #  |
| Gminy wiejskie: <i>Rural gminas:</i>      |                 |                                 |   |  |  |
| Celestynów.....                           | 2224            | 802                             | 1554  | 274  | 342  |
| Kolbiel.....                              | 1206            | 661                             | 807   | 133  | 243  |
| Osieck.....                               | 407             | 154                             | 237   | 73   | 87   |
| Sobienie-Jeziory.....                     | 390             | 222                             | 82  | 145  | 138  |
| Wiązowna.....                             | 4289            | 1705                            | 2293  | 1339   | 639  |
| <b>Powiat wołomiński</b> .....            | <b>34920</b>    | <b>17949</b>                    | <b>13003</b>  | <b>9474</b>  | <b>10739</b>   |
| Gminy miejskie: <i>Urban gminas:</i>      |                 |                                 |   |  |  |
| Kobyłka.....                              | 2579            | 1303                            | 1522  | 463  | 529  |
| Marki.....                                | 5126            | 2371                            | 1825  | 2099   | 1082   |
| Ząbki.....                                | 4319            | 2201                            | 1427  | 1272   | 1182   |
| Zielonka.....                             | 3804            | 1711                            | 1750  | 841  | 1054   |
| Gminy miejsko-wiejskie:                   |                 |                                 |   |  |  |
| <i>Urban-rural gminas:</i>                |                 |                                 |   |  |  |
| Radzymin.....                             | 5219            | 2426                            | 2622  | 1543   | 971  |
| w tym miasto <i>of which city</i> .....   | 3180            | 1545                            | 1152  | 1177   | 778  |
| Tłuszcz.....                              | 1589            | 926                             | 152   | 798  | 601  |
| w tym miasto <i>of which city</i> .....   | 1269            | 701                             | 73  | 783  | 376  |
| Wołomin.....                              | 9706            | 5686                            | 2980  | 1735   | 4274   |
| w tym miasto <i>of which city</i> .....   | 8727            | 5178                            | 2472  | 1531   | 4018   |
| Gminy wiejskie: <i>Rural gminas:</i>      |                 |                                 |   |  |  |
| Dąbrówka.....                             | 858             | 381                             | 228   | 351  | 241  |
| Jadów.....                                | 591             | 283                             | 318   | 86   | 172  |
| Klembów.....                              | 649             | 364                             | 73  | 217  | 337  |
| Poświętne.....                            | 336             | 198                             | 106   | #  | 163  |
| Strachówka.....                           | 144             | 99                              | —   | #  | 133  |
| <b>PODREGION (SUBREGION)</b>              |                 |                                 |   |  |  |
| <b>WARSZAWSKI ZACHODNI</b> .....          | <b>170551</b>   | <b>81636</b>                    | <b>53386</b>  | <b>60481</b>   | <b>49229</b>   |
| <b>Powiat grodziski</b> .....             | <b>18591</b>    | <b>8828</b>                     | <b>6681</b>   | <b>5525</b>  | <b>5759</b>  |
| Gminy miejskie: <i>Urban gminas:</i>      |                 |                                 |   |  |  |
| Milanówek.....                            | 2293            | 1271                            | 821   | 697  | 700  |
| Podkowa Leśna.....                        | 543             | 339                             | 66  | 135  | 337  |
| Gmina miejsko-wiejska:                    |                 |                                 |   |  |  |
| <i>Urban-rural gmina:</i>                 |                 |                                 |   |  |  |
| Grodzisk Mazowiecki.....                  | 12801           | 5955                            | 4985  | 3295   | 4015   |
| w tym miasto <i>of which city</i> .....   | 10274           | 5218                            | 3993  | 2422   | 3436   |

a, b Notki patrz na str. 165.

a, b See footnotes on page 165.

TABL. 1 (24). **PRACUJĄCY<sup>a</sup> W 2012 R. (cd.)**  
Stan w dniu 31 XII  
**EMPLOYED PERSONS<sup>a</sup> IN 2012 (cont.)**  
As of 31 XII

| WYSZCZEGÓLNIENIE<br>SPECIFICATION        | Ogółem<br>Total | W tym kobiety<br>Of which women | Z liczby ogółem Of total number                           |  |  |
|--|-----------------|---------------------------------|---|--|--|
|  |                 |                                 | przemysł<br>i budownictwo<br>industry<br>and construction | handel; naprawa<br>pojazdów samo-<br>chodowych <sup>Δ</sup> ;<br>transport i gospodarka<br>magazynowa;<br>zakwaterowanie<br>i gastronomia <sup>Δ</sup> ;<br>informacja i komuni-<br>kacja<br>trade; repair of motor<br>vehicles <sup>Δ</sup> ; transporta-<br>tion and storage;<br>accommodation and<br>catering <sup>Δ</sup> ; information<br>and communication | pozostałe usługi <sup>b</sup><br>other services <sup>b</sup> |
| <b>PODREGION (SUBREGION)</b>             |                 |                                 |   |  |  |
| <b>WARSZAWSKI ZACHODNI (cd.) (cont.)</b> |                 |                                 |   |  |  |
| <b>Powiat grodziski (dok.) (cont.)</b>   |                 |                                 |   |  |  |
| Gminy wiejskie: Rural gminas:            |                 |                                 |   |  |  |
| Baranów .....                            | 278             | 130                             | 52  | 81   | 139  |
| w tym miasto of which city .....         | 975             | 442                             | 279   | 386  | 306  |
| Jaktorów .....                           | 1701            | 691                             | 478   | 931  | 262  |
| <b>Powiat grójceki</b> .....             | <b>15952</b>    | <b>7560</b>                     | <b>6831</b>   | <b>3182</b>  | <b>5301</b>  |
| Gminy miejsko-wiejskie:                  |                 |                                 |   |  |  |
| Urban-rural gminas:                      |                 |                                 |   |  |  |
| Grójec .....                             | 7194            | 3137                            | 2987  | 1450   | 2485   |
| w tym miasto of which city .....         | 6188            | 2702                            | 2511  | 1133   | 2318   |
| Mogielnica .....                         | 998             | 524                             | 523   | 148  | 302  |
| w tym miasto of which city .....         | 671             | 360                             | 388   | 98   | 172  |
| Nowe Miasto nad Pilicą .....             | 1251            | 704                             | 428   | 151  | 648  |
| w tym miasto of which city .....         | 899             | 628                             | 133   | 125  | 621  |
| Warka .....                              | 2463            | 1174                            | 993   | 650  | 698  |
| w tym miasto of which city .....         | 2148            | 1025                            | 907   | 545  | 578  |
| Gminy wiejskie: Rural gminas:            |                 |                                 |   |  |  |
| Belsk Duży .....                         | 1807            | 790                             | #   | 180  | 217  |
| Błędów .....                             | 541             | 335                             | 43  | 206  | 222  |
| Chynów .....                             | 610             | 352                             | 135   | 251  | 202  |
| Goszczyn .....                           | 130             | 100                             | —   | #  | 94   |
| Jasieniec .....                          | 415             | 211                             | #   | 75   | 222  |
| Pniewy .....                             | 543             | 233                             | #   | #  | 211  |
| <b>Powiat piaseczyński</b> .....         | <b>39078</b>    | <b>19559</b>                    | <b>11267</b>  | <b>14699</b>   | <b>11161</b>   |
| Gminy miejsko-wiejskie:                  |                 |                                 |   |  |  |
| Urban-rural gminas:                      |                 |                                 |   |  |  |
| Góra Kalwaria .....                      | 4713            | 2423                            | 2029  | 1039   | 1416   |
| w tym miasto of which city .....         | 2620            | 1547                            | 971   | 556  | 963  |
| Konstancin-Jeziorna .....                | 4914            | 2708                            | 1747  | 828  | 2055   |
| w tym miasto of which city .....         | 4506            | 2476                            | 1580  | 758  | 1893   |
| Piaseczno .....                          | 20292           | 10243                           | 4777  | 8440   | 6062   |
| w tym miasto of which city .....         | 17293           | 8682                            | 3889  | 7637   | 5033   |
| Tarczyn .....                            | 1534            | 735                             | 619   | 540  | 325  |
| w tym miasto of which city .....         | 1030            | 522                             | 500   | #  | 263  |
| Gminy wiejskie: Rural gminas:            |                 |                                 |   |  |  |
| Lesznowola .....                         | 7266            | 3230                            | 2054  | 3755   | 1112   |
| Prażmów .....                            | 359             | 220                             | 41  | 97   | 191  |
| <b>Powiat pruszkowski</b> .....          | <b>36740</b>    | <b>17629</b>                    | <b>10100</b>  | <b>13862</b>   | <b>10750</b>   |
| Gminy miejskie: Urban gminas:            |                 |                                 |   |  |  |
| Piastów .....                            | 2405            | 1262                            | 770   | 721  | 789  |
| Pruszków .....                           | 15419           | 8047                            | 4593  | 4247   | 5278   |
| Gmina miejsko-wiejska:                   |                 |                                 |   |  |  |
| Urban-rural gmina:                       |                 |                                 |   |  |  |
| Brwinów .....                            | 2747            | 1450                            | 1051  | 564  | 1074   |
| w tym miasto of which city .....         | 1289            | 762                             | 203   | 399  | 644  |

a, b Notki patrz na str. 165.

a, b See footnotes on page 165.

TABL. 1 (24). PRACUJĄCY<sup>a</sup> W 2012 R. (dok.)  
Stan w dniu 31 XII  
EMPLOYED PERSONS<sup>a</sup> IN 2012 (cont.)  
As of 31 XII

| WYSZCZEGÓLNIENIE<br>SPECIFICATION              | Ogółem<br>Total | W tym kobiety<br>Of which women | Z liczby ogółem Of total number                           |  |  |
|--|-----------------|---------------------------------|---|--|--|
|  |                 |                                 | przemysł<br>i budownictwo<br>industry<br>and construction | handel; naprawa<br>pojazdów samo-<br>chodowych <sup>Δ</sup> ;<br>transport i gospodarka<br>magazynowa;<br>zakwaterowanie<br>i gastronomia <sup>Δ</sup> ;<br>informacja i komuni-<br>kacja<br>trade; repair of motor<br>vehicles <sup>Δ</sup> ; transporta-<br>tion and storage;<br>accommodation and<br>catering <sup>Δ</sup> ; information<br>and communication | pozostałe usługi <sup>b</sup><br>other services <sup>b</sup> |
| <b>PODREGION (SUBREGION)</b>                   |                 |                                 |   |  |  |
| <b>WARSZAWSKI ZACHODNI (dok.) (cont.)</b>      |                 |                                 |   |  |  |
| <b>Powiat przuszkowski (dok.) (cont.)</b>      |                 |                                 |   |  |  |
| Gminy wiejskie: Rural gminas:                  |                 |                                 |   |  |  |
| Michałowice .....                              | 4352            | 1523                            | 1590  | 1946   | 761  |
| Nadarzyn .....                                 | 3957            | 1658                            | 762   | 2107   | 851  |
| Raszyn .....                                   | 7860            | 3689                            | 1334  | 4277   | 1997   |
| <b>Powiat sochaczewski .....</b>               | <b>16998</b>    | <b>7797</b>                     | <b>5653</b>   | <b>5054</b>  | <b>5782</b>  |
| Gmina miejska: Urban gmina:                    |                 |                                 |   |  |  |
| Sochaczew .....                                | 9417            | 4668                            | 2503  | 2689   | 3859   |
| Gminy wiejskie: Rural gminas:                  |                 |                                 |   |  |  |
| Brochów .....                                  | 580             | 196                             | 244   | 215  | 109  |
| Ilów .....                                     | 642             | 299                             | 58  | 209  | 346  |
| Młodzieszyn .....                              | 283             | 178                             | #   | #  | 186  |
| Nowa Sucha .....                               | 500             | 204                             | 74  | 232  | 166  |
| Rybno .....                                    | 200             | 98                              | #   | #  | 75   |
| Sochaczew .....                                | 2345            | 882                             | 1721  | 243  | 370  |
| Teresin .....                                  | 3031            | 1272                            | 988   | 1340   | 671  |
| <b>Powiat warszawski zachodni .....</b>        | <b>29885</b>    | <b>13399</b>                    | <b>8318</b>   | <b>14233</b>   | <b>6266</b>  |
| Gminy miejsko-wiejskie:<br>Urban-rural gminas: |                 |                                 |   |  |  |
| Blonie .....                                   | 7141            | 3354                            | 1864  | 3380   | 1707   |
| w tym miasto of which city .....               | 4988            | 2355                            | 1236  | 2437   | 1223   |
| Łomianki .....                                 | 6323            | 3112                            | 1704  | 3165   | 1179   |
| w tym miasto of which city .....               | 4260            | 2052                            | 975   | 2452   | #  |
| Ożarów Mazowiecki .....                        | 10054           | 4100                            | 2401  | 5485   | 1709   |
| w tym miasto of which city .....               | 3874            | 1720                            | 1430  | 1212   | 1008   |
| Gminy wiejskie: Rural gminas:                  |                 |                                 |   |  |  |
| Izabelin .....                                 | 1824            | 802                             | 511   | 768  | 534  |
| Kampinos .....                                 | 633             | 299                             | 127   | 284  | 211  |
| Leszno .....                                   | 1389            | 625                             | 651   | 262  | 406  |
| Stare Babice .....                             | 2521            | 1107                            | 1060  | 889  | 520  |
| <b>Powiat żyrardowski .....</b>                | <b>13307</b>    | <b>6864</b>                     | <b>4536</b>   | <b>3926</b>  | <b>4210</b>  |
| Gmina miejska: Urban gmina:                    |                 |                                 |   |  |  |
| Żyrardów .....                                 | 7101            | 4122                            | 2571  | 1210   | 2881   |
| Gmina miejsko-wiejska:<br>Urban-rural gmina:   |                 |                                 |   |  |  |
| Mszczonów .....                                | 4086            | 1608                            | 1302  | 2209   | 505  |
| w tym miasto of which city .....               | 3189            | 1295                            | 844   | 1913   | #  |
| Gminy wiejskie: Rural gminas:                  |                 |                                 |   |  |  |
| Puszcza Mariańska .....                        | 497             | 288                             | 99  | 46   | 307  |
| Radziejowice .....                             | 973             | 484                             | 368   | 340  | 231  |
| Wisłoki .....                                  | 650             | 362                             | 196   | 121  | 286  |

a, b Notki patrz na str. 165.

a, b See footnotes on page 165.

TABL. 2 (25). PRZECIĘTNE ZATRUDNIENIE<sup>a</sup> W 2012 R.  
AVERAGE PAID EMPLOYMENT<sup>a</sup> IN 2012

| WYSZCZEGÓLNIENIE<br>SPECIFICATION                          | Ogółem<br>Total | W tym Of which                                      |   |  |
|--|-----------------|---|---|--|
|  |                 | przemysł i budownictwo<br>industry and construction | handel; naprawa pojazdów samochodowych <sup>Δ</sup> ; transport i gospodarka magazynowa; zakwaterowanie i gastronomia <sup>Δ</sup> ; informacja i komunikacja<br>trade; repair of motor vehicles <sup>Δ</sup> ; transportation and storage; accommodation and catering <sup>Δ</sup> ; information and communication | pozostałe usługi <sup>b</sup><br>other services <sup>b</sup> |
| <b>WOJEWÓDZTWO.....<br/>VOIVODSHIP</b>                     | <b>1898613</b>  | <b>432801</b>                                       | <b>701424</b>   | <b>613012</b>  |
| <b>Podregion (Subregion)<br/>ciechanowsko-płocki.....</b>  | <b>101047</b>   | <b>40997</b>  | <b>17483</b>  | <b>39232</b>   |
| Powiaty: Powiats:  |                 |   |   |  |
| ciechanowski.....  | 12950           | 4392  | 2592  | 5371   |
| gostyniński.....   | 6520            | 2511  | 871   | 2946   |
| mławski.....   | 12133           | 6476  | 1810  | 3478   |
| płocki.....  | 10546           | 4698  | 1910  | 3667   |
| płoński.....   | 8863            | 2904  | 1454  | 4112   |
| sierpecki.....   | 5718            | 1985  | 747   | 2793   |
| żuromiński.....  | 3372            | 988   | 198   | 2049   |
| Miasto na prawach powiatu:<br>City with powiat status:     |                 |   |   |  |
| Płock.....   | 40945           | 17043   | 7901  | 14816  |
| <b>Podregion (Subregion)<br/>ostrolęcko-siedlecki.....</b> | <b>104192</b>   | <b>40714</b>  | <b>19116</b>  | <b>40888</b>   |
| Powiaty: Powiats:  |                 |   |   |  |
| łosicki.....   | 3034            | 895   | 617   | 1352   |
| makowski.....  | 3973            | 1051  | 591   | 2221   |
| ostrolęcki.....  | 6670            | 2939  | 1108  | 2488   |
| ostrowski.....   | 8971            | 4097  | 1314  | 3169   |
| przasnyski.....  | 5668            | 1710  | 959   | 2715   |
| pultuski.....  | 5809            | 2196  | 508   | 2837   |
| siedlecki.....   | 7021            | 3197  | 1568  | 1959   |
| sokolowski.....  | 14598           | 7762  | 3422  | 3110   |
| węgrowski.....   | 6660            | 2204  | 1227  | 3002   |
| wyszkowski.....  | 9399            | 3578  | 2082  | 3469   |
| Miasta na prawach powiatu:<br>Cities with powiat status:   |                 |   |   |  |
| Ostrolęka.....   | 12877           | 5406  | 1621  | 5258   |
| Siedlce.....   | 19512           | 5679  | 4099  | 9308   |

<sup>a</sup> Bez podmiotów gospodarczych o liczbie pracujących do 9 osób oraz gospodarstw indywidualnych w rolnictwie; bez zatrudnionych za granicą. <sup>b</sup> Patrz uwagi ogólne do Rocznika ust. 5, pkt 1) na str. 13.

<sup>a</sup> Excluding economic entities employing up to 9 persons and private farms in agriculture; excluding persons employed abroad. <sup>b</sup> See general notes to the Yearbook, item 5, point 1) on page 13.

TABL. 2 (25). PRZECIĘTNE ZATRUDNIENIE <sup>a</sup> W 2012 R. (dok.)  
 AVERAGE PAID EMPLOYMENT <sup>a</sup> IN 2012 (cont.)

| WYSZCZEGÓLNIENIE<br>SPECIFICATION                      | Ogółem<br>Total | W tym Of which                                      |   |  |
|--|-----------------|---|---|--|
|  |                 | przemysł i budownictwo<br>industry and construction | handel; naprawa pojazdów samochodowych <sup>b</sup> ; transport i gospodarka magazynowa; zakwaterowanie i gastronomia <sup>b</sup> ; informacja i komunikacja<br>trade; repair of motor vehicles <sup>b</sup> ; transportation and storage; accommodation and catering <sup>b</sup> ; information and communication | pozostałe usługi <sup>b</sup><br>other services <sup>b</sup> |
| <b>Podregion (Subregion)</b>                           |                 |   |   |  |
| <b>radomski .....</b>                                  | <b>81109</b>    | <b>30357</b>  | <b>12927</b>  | <b>35553</b>   |
| Powiaty: Powiats:                                      |                 |   |   |  |
| białobrzeski .....                                     | 2792            | 888   | 461   | 1280   |
| kozienicki .....                                       | 9009            | 4881  | 622   | 3271   |
| lipski .....   | 3650            | 1493  | 199   | 1913   |
| przysuski .....  | 3236            | 801   | 346   | 1938   |
| radomski .....   | 12966           | 5733  | 2063  | 4727   |
| sztydlowiecki .....                                    | 3635            | 1224  | 524   | 1869   |
| zwoleński .....  | 3115            | 814   | 620   | 1548   |
| Miasto na prawach powiatu:<br>City with powiat status: |                 |   |   |  |
| Radom .....  | 42706           | 14523   | 8092  | 19007  |
| <b>Podregion (Subregion)</b>                           |                 |   |   |  |
| <b>m.st. Warszawa .....</b>                            | <b>1333784</b>  | <b>217490</b>                                       | <b>570524</b>   | <b>411379</b>  |
| Miasto na prawach powiatu:<br>City with powiat status: |                 |   |   |  |
| m.st. Warszawa .....                                   | 1333784         | 217490  | 570524  | 411379   |
| <b>Podregion (Subregion)</b>                           |                 |   |   |  |
| <b>warszawski wschodni .....</b>                       | <b>110586</b>   | <b>48018</b>  | <b>20332</b>  | <b>39514</b>   |
| Powiaty: Powiats:                                      |                 |   |   |  |
| garwoliński .....                                      | 13510           | 6365  | 1951  | 4915   |
| legionowski .....                                      | 11403           | 2972  | 3009  | 5114   |
| miński .....   | 19130           | 7610  | 4138  | 6846   |
| nowodworski .....                                      | 13323           | 7425  | 2001  | 3611   |
| otwocki .....  | 23355           | 10674   | 3690  | 8640   |
| wolomiński .....                                       | 29865           | 12972   | 5543  | 10388  |
| <b>Podregion (Subregion)</b>                           |                 |   |   |  |
| <b>warszawski zachodni .....</b>                       | <b>167895</b>   | <b>55225</b>  | <b>61042</b>  | <b>46446</b>   |
| Powiaty: Powiats:                                      |                 |   |   |  |
| grodziski .....  | 17228           | 7539  | 4140  | 5268   |
| grójecki .....   | 11745           | 4340  | 2296  | 4576   |
| piaseczyński .....                                     | 41858           | 10293   | 20822   | 9816   |
| pruszkowski .....                                      | 39790           | 12833   | 14368   | 10801  |
| sochaczewski .....                                     | 15845           | 7440  | 2543  | 5580   |
| warszawski zachodni .....                              | 28744           | 8301  | 12988   | 6391   |
| żyrardowski .....                                      | 12685           | 4479  | 3885  | 4014   |

<sup>a</sup> Bez podmiotów gospodarczych o liczbie pracujących do 9 osób oraz gospodarstw indywidualnych w rolnictwie; bez zatrudnionych za granicą. <sup>b</sup> Patrz uwagi ogólne do Rocznika, ust. 5, pkt 1) na str. 13.

<sup>a</sup> Excluding economic entities employing up to 9 persons and private farms in agriculture; excluding persons employed abroad. <sup>b</sup> See general notes to the Yearbook, item 5, point 1) on page 13.

TABL. 3 (26). BEZROBOTNI ZAREJESTROWANI I STOPA BEZROBOCIA W 2012 R.

Stan w dniu 31 XII

REGISTERED UNEMPLOYED PERSONS AND UNEMPLOYMENT RATE IN 2012

As of 31 XII

| WYSZCZEGÓLNIENIE<br>SPECIFICATION                           | Bezrobotni zarejestrowani Registered unemployed persons |   |  |  |             |  |  | Stopa bezrobocia rejestrowanego w %<br>Registered unemployment rate in % |
|---|---|---|--|--|-------------|--|--|--|
|   | ogółem<br>grand total                                   | z liczby ogółem of grand total number       |  |  |             |  | posiadający prawo do zasiłku possessing benefit rights |  |
|   |   | zamieszkałi na wsi<br>living in rural areas | dotychczas niepracujący<br>previously not employed | absolwenci <sup>a</sup><br>school-leavers <sup>a</sup>                           |             | zwolnieni z przyczyn dotyczących zakładu pracy<br>terminated for company reasons |  |  |
|   |   |   | razem<br>total                                     | w tym szkół wyższych <sup>b</sup><br>of which of tertiary education <sup>b</sup> |             |  |  |  |
| <b>WOJEWÓDZTWO .....<br/>VOIVODSHIP</b>                     | <b>271927</b>   | <b>118669</b>                               | <b>55953</b>                                       | <b>14235</b>   | <b>3259</b> | <b>12997</b>   | <b>45145</b>   | <b>10,7</b>  |
| <b>Podregion (Subregion)<br/>ciechanowsko-plocki .....</b>  | <b>45681</b>  | <b>24889</b>                                | <b>8801</b>  | <b>2653</b>  | <b>665</b>  | <b>1108</b>  | <b>7744</b>  | <b>18,0</b>  |
| Powiaty: Powiats:   |   |   |  |  |             |  |  |  |
| ciechanowski .....  | 5792  | 2676  | 859  | 324  | 93          | 285  | 800  | 17,3   |
| gostyniński .....   | 4337  | 2609  | 858  | 234  | 42          | 147  | 884  | 23,2   |
| mławski .....   | 4623  | 2612  | 827  | 311  | 88          | 24   | 770  | 15,1   |
| plocki .....  | 7767  | 7085  | 1548   | 469  | 134         | 230  | 1612   | 21,1   |
| pioński .....   | 6112  | 3907  | 1275   | 380  | 55          | 192  | 890  | 18,1   |
| sierpecki .....   | 4735  | 3104  | 1133   | 281  | 72          | 111  | 883  | 25,0   |
| żuromiński .....  | 4057  | 2896  | 1030   | 265  | 63          | 69   | 768  | 23,3   |
| Miasto na prawach powiatu:<br>City with powiat status:      |   |   |  |  |             |  |  |  |
| Plock .....   | 8258  | x   | 1271   | 389  | 118         | 50   | 1137   | 12,8   |
| <b>Podregion (Subregion)<br/>ostrołęcko-siedlecki .....</b> | <b>49632</b>  | <b>29349</b>                                | <b>13330</b>                                       | <b>3627</b>  | <b>759</b>  | <b>1395</b>  | <b>7017</b>  | <b>16,0</b>  |
| Powiaty: Powiats:   |   |   |  |  |             |  |  |  |
| łosicki .....   | 1950  | 1422  | 811  | 130  | 42          | 38   | 200  | 12,4   |
| makowski .....  | 4879  | 3370  | 1695   | 296  | 27          | 97   | 702  | 25,6   |
| ostrołęcki .....  | 6084  | 5793  | 1744   | 499  | 79          | 43   | 596  | 18,7   |
| ostrowski .....   | 5303  | 3260  | 1466   | 355  | 58          | 24   | 898  | 18,2   |
| przasnyski .....  | 3554  | 2215  | 1255   | 241  | 51          | 260  | 362  | 16,8   |
| pultuski .....  | 4861  | 2742  | 1189   | 265  | 43          | 80   | 851  | 23,3   |
| siedlecki .....   | 3539  | 3431  | 872  | 396  | 108         | 234  | 527  | 11,9   |
| sokołowski .....  | 2780  | 1529  | 710  | 306  | 91          | 65   | 361  | 11,6   |
| węgrowski .....   | 4053  | 2782  | 890  | 338  | 47          | 149  | 614  | 15,7   |
| wyszkowski .....  | 4421  | 2805  | 1278   | 331  | 37          | 30   | 756  | 15,1   |
| Miasta na prawach powiatu:<br>Cities with powiat status:    |   |   |  |  |             |  |  |  |
| Ostrołęka .....   | 4007  | x   | 724  | 201  | 62          | 40   | 530  | 15,7   |
| Siedlce .....   | 4201  | x   | 696  | 269  | 114         | 335  | 620  | 11,5   |

<sup>a</sup> Za bezrobotnego absolwenta uważa się osobę w okresie do upływu 12 miesięcy od dnia ukończenia nauki potwierdzonej świadectwem, dyplomem lub innym dokumentem ukończenia szkoły (dotyczy absolwentów z wykształceniem zasadniczym zawodowym, średnim, policealnym lub wyższym), kursów zawodowych trwających co najmniej 24 miesiące lub nabycia uprawnień do wykonywania zawodu przez osoby niepełnosprawne. <sup>b</sup> Dotyczy osób, które nie ukończyły 27 lat.

<sup>a</sup> An unemployed school-leaver is a person who has, within the last 12 months graduated any school confirmed by a certificate, diploma or other document completion of education (concerns school-leavers with basic vocational, secondary, post-secondary or tertiary education), has completed a minimum of 24 months of vocational training courses or disabled persons acquired qualifications to work in a given occupation. <sup>b</sup> Concerns persons who have not reached their 27th birthday.

TABL. 3 (26). **BEZROBOTNI ZAREJESTROWANI I STOPA BEZROBOCIA W 2012 R. (dok.)**  
Stan w dniu 31 XII  
**REGISTERED UNEMPLOYED PERSONS AND UNEMPLOYMENT RATE IN 2012 (cont.)**  
As of 31 XII

| WYSZCZEGÓLNIENIE<br>SPECIFICATION                      | Bezrobotni zarejestrowani Registered unemployed persons |   |  |  |            |   |  | Stopa<br>bezrobocia<br>rejestrowanego<br>w %<br>Registered<br>unemployment<br>rate in % |
|--|---|---|--|--|------------|---|--|---|
|  | z liczby ogółem of grand total number                   |   |  |  |            |   |  |   |
|  | ogółem<br>grand total                                   | zamieszkali<br>na wsi<br>living in rural<br>areas | dotychczas<br>niepracujący<br>previously not<br>employed | absolwenci <sup>a</sup><br>school-leavers <sup>a</sup>                                       |            | zwolnieni<br>z przyczyn<br>dotyczących<br>zakładu pracy<br>terminated<br>for company<br>reasons | posiadający<br>prawo<br>do zasiłku<br>possessing<br>benefit rights |   |
|  |   |   | razem<br>total   | w tym<br>szkół<br>wyższych <sup>b</sup><br>of which<br>of tertiary<br>education <sup>b</sup> |            |   |  |   |
| <b>Podregion (Subregion)</b>                           |   |   |  |  |            |   |  |   |
| <b>radomski</b> .....                                  | <b>63283</b>  | <b>33697</b>                                      | <b>15573</b>   | <b>3119</b>  | <b>675</b> | <b>3078</b>   | <b>10604</b>   | <b>24,6</b>   |
| Powiaty: Powiats:                                      |   |   |  |  |            |   |  |   |
| białobrzeski.....                                      | 2358  | 1723  | 582  | 221  | 25         | 84  | 280  | 17,0  |
| koziennicki.....                                       | 4937  | 3666  | 1213   | 272  | 40         | 104   | 508  | 19,1  |
| lipski.....  | 2835  | 2415  | 830  | 223  | 60         | 6   | 300  | 17,0  |
| przysuski.....   | 5646  | 4967  | 1774   | 313  | 46         | 204   | 958  | 27,8  |
| radomski.....  | 17071   | 13783   | 4365   | 870  | 176        | 920   | 3088   | 30,3  |
| szydłowiecki.....                                      | 5941  | 4500  | 1149   | 261  | 44         | 193   | 1121   | 38,0  |
| zwoleniński.....                                       | 3383  | 2643  | 1093   | 235  | 51         | 107   | 485  | 21,9  |
| Miasto na prawach powiatu:<br>City with powiat status: |   |   |  |  |            |   |  |   |
| Radom.....   | 21112   | x   | 4567   | 724  | 233        | 1460  | 3864   | 22,6  |
| <b>Podregion (Subregion)</b>                           |   |   |  |  |            |   |  |   |
| <b>m.st. Warszawa</b> .....                            | <b>49227</b>  | <b>x</b>  | <b>6028</b>  | <b>1477</b>  | <b>590</b> | <b>3643</b>   | <b>8545</b>  | <b>4,3</b>  |
| Miasto na prawach powiatu:<br>City with powiat status: |   |   |  |  |            |   |  |   |
| m.st. Warszawa.....                                    | 49227   | x   | 6028   | 1477   | 590        | 3643  | 8545   | 4,3   |
| <b>Podregion (Subregion)</b>                           |   |   |  |  |            |   |  |   |
| <b>warszawski wschodni</b> .....                       | <b>35602</b>  | <b>16904</b>                                      | <b>6780</b>  | <b>1929</b>  | <b>313</b> | <b>2577</b>   | <b>6160</b>  | <b>13,3</b>   |
| Powiaty: Powiats:                                      |   |   |  |  |            |   |  |   |
| garwoliński.....                                       | 5965  | 4161  | 1546   | 385  | 65         | 618   | 881  | 14,5  |
| legionowski.....                                       | 4592  | 2034  | 812  | 187  | 34         | 252   | 817  | 14,7  |
| miński.....  | 5330  | 2978  | 858  | 383  | 56         | 250   | 974  | 11,2  |
| nowodworski.....                                       | 3705  | 1770  | 680  | 202  | 44         | 146   | 605  | 13,0  |
| otwocki.....   | 4424  | 1550  | 699  | 243  | 32         | 385   | 862  | 9,9   |
| wolomiński.....  | 11586   | 4411  | 2185   | 529  | 82         | 926   | 2021   | 15,7  |
| <b>Podregion (Subregion)</b>                           |   |   |  |  |            |   |  |   |
| <b>warszawski zachodni</b> .....                       | <b>28502</b>  | <b>13830</b>                                      | <b>5441</b>  | <b>1430</b>  | <b>257</b> | <b>1196</b>   | <b>5075</b>  | <b>8,9</b>  |
| Powiaty: Powiats:                                      |   |   |  |  |            |   |  |   |
| grodzki.....   | 2510  | 1086  | 386  | 161  | 34         | 167   | 534  | 7,8   |
| grójcecki.....   | 3754  | 2238  | 1073   | 323  | 34         | 1   | 574  | 8,6   |
| piaseczyński.....                                      | 5941  | 3090  | 1053   | 231  | 43         | 326   | 1116   | 8,2   |
| pruszkowski.....                                       | 5039  | 1737  | 847  | 190  | 47         | 66  | 969  | 8,0   |
| sochaczewski.....                                      | 3965  | 2076  | 1057   | 206  | 40         | 46  | 653  | 11,5  |
| warszawski zachodni.....                               | 3247  | 2036  | 469  | 127  | 30         | 371   | 659  | 6,6   |
| żyrardowski.....                                       | 4046  | 1567  | 556  | 192  | 29         | 219   | 570  | 15,3  |

<sup>a</sup> Za bezrobotnego absolwenta uważa się osobę w okresie do upływu 12 miesięcy od dnia ukończenia nauki potwierdzonej świadectwem, dyplomem lub innym dokumentem ukończenia szkoły (dotyczy absolwentów z wykształceniem zasadniczym zawodowym, średnim, policealnym lub wyższym), kursów zawodowych trwających co najmniej 24 miesiące lub nabycia uprawnień do wykonywania zawodu przez osoby niepełnosprawne. <sup>b</sup> Dotyczy osób, które nie ukończyły 27 lat.

Źródło: dane Ministerstwa Pracy i Polityki Społecznej.

<sup>a</sup> An unemployed school-leaver is a person who has, within the last 12 months graduated any school confirmed by a certificate, diploma or other document completion of education (concerns school-leavers with basic vocational, secondary, post-secondary or tertiary education), has completed a minimum of 24 months of vocational training courses or disabled persons acquired qualifications to work in a given occupation. <sup>b</sup> Concerns persons who have not reached their 27th birthday.

Source: data of the Ministry of Labour and Social Policy.

TABL. 4 (27). **BEZROBOTNI NOWO ZAREJESTROWANI I WYREJESTROWANI ORAZ OFERTY PRACY W 2012 R.**  
**NEWLY REGISTERED UNEMPLOYED PERSONS AND PERSONS REMOVED FROM UNEMPLOYMENT ROLLS**  
**AS WELL AS JOB OFFERS IN 2012**

| WYSZCZEGÓLNIENIE<br>SPECIFICATION                                | Bezrobotni nowo zarejestrowani <sup>a</sup><br>Newly registered unemployed persons <sup>a</sup> |                                    |                                | Bezrobotni wyrejestrowani <sup>a</sup><br>Persons removed from unemployment rolls <sup>a</sup> |                                    |   | Oferty pracy<br>Job offers         |                                       |
|--|---|------------------------------------|--------------------------------|--|------------------------------------|---|------------------------------------|---------------------------------------|
|  | ogółem<br>total   | z liczby ogółem<br>of total number |                                | ogółem<br>total  | z liczby ogółem<br>of total number |   | w ciągu roku<br>during<br>the year | stan w dniu<br>31 XII<br>as of 31 XII |
|  |   | kobiety<br>women                   | po raz kolejny<br>another time |  | kobiety<br>women                   | z tytułu<br>podjęcia pracy<br>received jobs |                                    |                                       |
| <b>WOJEWÓDZTWO.....</b><br><b>VOIVODSHIP</b>                     | <b>293929</b>   | <b>134202</b>                      | <b>216716</b>                  | <b>268741</b>  | <b>126383</b>                      | <b>116677</b>                               | <b>80320</b>                       | <b>2389</b>                           |
| <b>Podregion (Subregion)</b><br><b>ciechanowsko-plocki.....</b>  | <b>52028</b>  | <b>23410</b>                       | <b>42309</b>                   | <b>49180</b>   | <b>22959</b>                       | <b>22430</b>                                | <b>12984</b>                       | <b>404</b>                            |
| Powiaty: Powiats:  |   |                                    |                                |  |                                    |   |                                    |                                       |
| ciechanowski.....  | 6782  | 3100                               | 5465                           | 6775   | 3252                               | 3669  | 1179                               | 133                                   |
| gostyniński.....   | 4351  | 1862                               | 3617                           | 3822   | 1771                               | 1787  | 850                                | 5                                     |
| mławski.....   | 6339  | 2887                               | 5055                           | 5682   | 2585                               | 2731  | 1346                               | 14                                    |
| plocki.....  | 9960  | 4431                               | 8021                           | 9699   | 4501                               | 3547  | 3557                               | 164                                   |
| pioński.....   | 6581  | 3154                               | 5275                           | 6277   | 3116                               | 3030  | 1980                               | 8                                     |
| sierpecki.....   | 4339  | 1888                               | 3467                           | 3957   | 1766                               | 1889  | 807                                | 2                                     |
| żuromiński.....  | 3445  | 1523                               | 2790                           | 3297   | 1539                               | 1714  | 1111                               | 3                                     |
| Miasto na prawach powiatu:<br>City with powiat status:           |   |                                    |                                |  |                                    |   |                                    |                                       |
| Plock.....   | 10231   | 4565                               | 8619                           | 9671   | 4429                               | 4063  | 2154                               | 75                                    |
| <b>Podregion (Subregion)</b><br><b>ostrolęcko-siedlecki.....</b> | <b>49390</b>  | <b>22689</b>                       | <b>38106</b>                   | <b>46217</b>   | <b>22212</b>                       | <b>20049</b>                                | <b>13912</b>                       | <b>348</b>                            |
| Powiaty: Powiats:  |   |                                    |                                |  |                                    |   |                                    |                                       |
| łosicki.....   | 2208  | 853                                | 1754                           | 2122   | 941                                | 817   | 778                                | 8                                     |
| makowski.....  | 3756  | 1800                               | 2820                           | 3539   | 1827                               | 1329  | 945                                | —                                     |
| ostrolęcki.....  | 4736  | 2198                               | 3426                           | 4442   | 2176                               | 2364  | 581                                | 10                                    |
| ostrowski.....   | 4794  | 2297                               | 3643                           | 4439   | 2220                               | 1626  | 1367                               | 23                                    |
| przasnyski.....  | 3462  | 1484                               | 2689                           | 3306   | 1429                               | 1376  | 712                                | 11                                    |
| pultuski.....  | 4869  | 2369                               | 4150                           | 4443   | 2286                               | 1604  | 1591                               | 5                                     |
| siedlecki.....   | 4084  | 1892                               | 2956                           | 3656   | 1753                               | 1755  | 811                                | 49                                    |
| sokolowski.....  | 3090  | 1293                               | 2298                           | 2828   | 1195                               | 1414  | 1031                               | 55                                    |
| węgrowski.....   | 4142  | 1848                               | 3023                           | 3742   | 1736                               | 1697  | 981                                | 6                                     |
| wyszkowski.....  | 6344  | 2888                               | 5131                           | 6273   | 2929                               | 2239  | 1897                               | 37                                    |
| Miasta na prawach powiatu:<br>Cities with powiat status:         |   |                                    |                                |  |                                    |   |                                    |                                       |
| Ostrolęka.....   | 3411  | 1653                               | 2680                           | 3371   | 1724                               | 1805  | 887                                | 19                                    |
| Siedlce.....   | 4494  | 2114                               | 3536                           | 4056   | 1996                               | 2023  | 2331                               | 125                                   |

<sup>a</sup> W ciągu roku.  
<sup>a</sup> During the year.

TABL. 4 (27). **BEZROBOTNI NOWO ZAREJESTROWANI I WYREJESTROWANI ORAZ OFERTY PRACY W 2012 R. (dok.)**  
**NEWLY REGISTERED UNEMPLOYED PERSONS AND PERSONS REMOVED FROM UNEMPLOYMENT ROLLS**  
**AS WELL AS JOB OFFERS IN 2012 (cont.)**

| WYSZCZEGÓLNIENIE<br>SPECIFICATION                                | Bezrobotni nowo zarejestrowani <sup>a</sup><br>Newly registered unemployed persons <sup>a</sup> |                                    |                                | Bezrobotni wyrejestrowani <sup>a</sup><br>Persons removed from unemployment rolls <sup>a</sup> |                                    |   | Oferty pracy<br>Job offers         |                                       |
|--|---|------------------------------------|--------------------------------|--|------------------------------------|---|------------------------------------|---------------------------------------|
|  | ogółem<br>total   | z liczby ogółem<br>of total number |                                | ogółem<br>total  | z liczby ogółem<br>of total number |   | w ciągu roku<br>during<br>the year | stan w dniu<br>31 XII<br>as of 31 XII |
|  |   | kobiety<br>women                   | po raz kolejny<br>another time |  | kobiety<br>women                   | z tytułu<br>podjęcia pracy<br>received jobs |                                    |                                       |
| <b>Podregion (Subregion)</b><br><b>radomski</b> .....            | <b>54888</b>  | <b>23801</b>                       | <b>45652</b>                   | <b>51693</b>   | <b>23340</b>                       | <b>22530</b>                                | <b>10003</b>                       | <b>165</b>                            |
| Powiaty: Powiats:  |   |                                    |                                |  |                                    |   |                                    |                                       |
| białobrzeski.....  | 2331  | 1022                               | 1766                           | 2115   | 1025                               | 1029  | 581                                | —                                     |
| kozienicki.....  | 4918  | 2342                               | 3972                           | 4748   | 2307                               | 2018  | 1038                               | 5                                     |
| lipski.....  | 3166  | 1311                               | 2581                           | 2911   | 1296                               | 1068  | 847                                | 14                                    |
| przysuski.....   | 4140  | 1861                               | 3445                           | 3902   | 1852                               | 2204  | 1062                               | —                                     |
| radomski.....  | 14231   | 6007                               | 11841                          | 13387  | 5853                               | 6053  | 1722                               | 27                                    |
| sztydlowiecki.....   | 4499  | 1994                               | 3851                           | 4404   | 2089                               | 1943  | 914                                | 1                                     |
| zwoleński.....   | 3123  | 1298                               | 2517                           | 2838   | 1235                               | 1079  | 609                                | —                                     |
| Miasto na prawach powiatu:<br>City with powiat status:           |   |                                    |                                |  |                                    |   |                                    |                                       |
| Radom.....   | 18480   | 7966                               | 15679                          | 17388  | 7683                               | 7136  | 3230                               | 118                                   |
| <b>Podregion (Subregion)</b><br><b>m.st. Warszawa</b> .....      | <b>58161</b>  | <b>27832</b>                       | <b>36354</b>                   | <b>50547</b>   | <b>24106</b>                       | <b>21056</b>                                | <b>23181</b>                       | <b>1009</b>                           |
| Miasto na prawach powiatu:<br>City with powiat status:           |   |                                    |                                |  |                                    |   |                                    |                                       |
| m.st. Warszawa.....  | 58161   | 27832                              | 36354                          | 50547  | 24106                              | 21056                                       | 23181                              | 1009                                  |
| <b>Podregion (Subregion)</b><br><b>warszawski wschodni</b> ..... | <b>42365</b>  | <b>19010</b>                       | <b>29291</b>                   | <b>37211</b>   | <b>17416</b>                       | <b>15808</b>                                | <b>7502</b>                        | <b>74</b>                             |
| Powiaty: Powiats:  |   |                                    |                                |  |                                    |   |                                    |                                       |
| garwoliński.....   | 5913  | 2573                               | 4212                           | 5025   | 2307                               | 2519  | 1184                               | 2                                     |
| legionowski.....   | 5684  | 2709                               | 3802                           | 4954   | 2383                               | 1971  | 682                                | 14                                    |
| miński.....  | 6913  | 3174                               | 4648                           | 6062   | 2948                               | 2467  | 1829                               | 21                                    |
| nowodworski.....   | 4639  | 2109                               | 3388                           | 4647   | 2197                               | 2177  | 890                                | 12                                    |
| otwocki.....   | 6149  | 2663                               | 4227                           | 5503   | 2457                               | 2307  | 1948                               | 8                                     |
| wolomiński.....  | 13067   | 5782                               | 9014                           | 11020  | 5124                               | 4367  | 969                                | 17                                    |
| <b>Podregion (Subregion)</b><br><b>warszawski zachodni</b> ..... | <b>37097</b>  | <b>17460</b>                       | <b>25004</b>                   | <b>33893</b>   | <b>16350</b>                       | <b>14804</b>                                | <b>12738</b>                       | <b>389</b>                            |
| Powiaty: Powiats:  |   |                                    |                                |  |                                    |   |                                    |                                       |
| grodziski.....   | 4167  | 1925                               | 2732                           | 3859   | 1807                               | 1693  | 690                                | 8                                     |
| grójecki.....  | 4421  | 2229                               | 3052                           | 4097   | 2136                               | 1611  | 1995                               | —                                     |
| piaseczyński.....  | 7012  | 3250                               | 4314                           | 6039   | 2869                               | 2601  | 2604                               | 12                                    |
| pruskowski.....  | 6676  | 3073                               | 4309                           | 5912   | 2753                               | 2537  | 1911                               | 33                                    |
| sochaczewski.....  | 5637  | 2622                               | 4254                           | 5356   | 2567                               | 2193  | 2002                               | 329                                   |
| warszawski zachodni.....   | 4151  | 1976                               | 2497                           | 4017   | 1958                               | 1700  | 1045                               | 7                                     |
| żyrardowski.....   | 5033  | 2385                               | 3846                           | 4613   | 2260                               | 2469  | 2491                               | —                                     |

<sup>a</sup> W ciągu roku.

Źródło: dane Ministerstwa Pracy i Polityki Społecznej.

<sup>a</sup> During the year.

Source: data of the Ministry of Labour and Social Policy.

TABL. 5 (28). **BEZROBOTNI ZAREJESTROWANI WEDŁUG PŁCI W 2012 R.**  
Stan w dniu 31 XII  
REGISTERED UNEMPLOYED PERSONS BY SEX IN 2012  
As of 31 XII

| WYSZCZEGÓLNIENIE<br>SPECIFICATION                            | Ogółem<br>Total | Mężczyźni<br>Men | Kobiety<br>Women | WYSZCZEGÓLNIENIE<br>SPECIFICATION   | Ogółem<br>Total | Mężczyźni<br>Men | Kobiety<br>Women |
|--|-----------------|------------------|------------------|---|-----------------|------------------|------------------|
| <b>WOJEWÓDZTWO.....</b><br><b>VOIVODSHIP</b>                 | <b>271927</b>   | <b>141904</b>    | <b>130023</b>    | <b>PODREGION (SUBREGION)</b><br><b>CIECHANOWSKO-PŁOCKI</b><br><b>(dok.) (cont.)</b> |                 |                  |                  |
| <b>PODREGION (SUBREGION)</b><br><b>CIECHANOWSKO-PŁOCKI..</b> | <b>45681</b>    | <b>22779</b>     | <b>22902</b>     | <b>Powiat płoński.....</b>  | <b>6112</b>     | <b>3107</b>      | <b>3005</b>      |
| <b>Powiat ciechanowski.....</b>                              | <b>5792</b>     | <b>3131</b>      | <b>2661</b>      | Gminy miejskie: <i>Urban gminas:</i>  |                 |                  |                  |
| Gmina miejska: <i>Urban gmina:</i>                           |                 |                  |                  | Płońsk.....   | 1718            | 868              | 850              |
| Ciechanów.....   | 2935            | 1600             | 1335             | Raciąż.....   | 489             | 238              | 251              |
| Gmina miejsko-wiejska:<br><i>Urban-rural gmina:</i>          |                 |                  |                  | Gminy wiejskie: <i>Rural gminas:</i>  |                 |                  |                  |
| Głinojeck.....   | 514             | 244              | 270              | Baboszewo.....  | 544             | 275              | 269              |
| Gminy wiejskie: <i>Rural gminas:</i>                         |                 |                  |                  | Czerwińsk nad Wisłą.....  | 366             | 167              | 199              |
| Ciechanów.....   | 372             | 210              | 162              | Dzierżążnia.....  | 237             | 118              | 119              |
| Gołymin-Osrodek.....   | 267             | 143              | 124              | Joniec.....   | 116             | 52               | 64               |
| Grudusk.....   | 254             | 127              | 127              | Naruszewo.....  | 399             | 230              | 169              |
| Ojrzeń.....  | 332             | 172              | 160              | Nowe Miasto.....  | 311             | 162              | 149              |
| Opinogóra Górna.....   | 400             | 235              | 165              | Płońsk.....   | 547             | 287              | 260              |
| Regimin.....   | 355             | 210              | 145              | Raciąż.....   | 658             | 348              | 310              |
| Sońsk.....   | 363             | 190              | 173              | Sochocin.....   | 434             | 218              | 216              |
| <b>Powiat gostyński.....</b>                                 | <b>4337</b>     | <b>2292</b>      | <b>2045</b>      | Zaluski.....  | 293             | 144              | 149              |
| Gmina miejska: <i>Urban gmina:</i>                           |                 |                  |                  | <b>Powiat sierpecki.....</b>  | <b>4735</b>     | <b>2293</b>      | <b>2442</b>      |
| Gostynin.....  | 1728            | 947              | 781              | Gmina miejska: <i>Urban gmina:</i>  |                 |                  |                  |
| Gminy wiejskie: <i>Rural gminas:</i>                         |                 |                  |                  | Sierpc.....   | 1631            | 792              | 839              |
| Gostynin.....  | 1413            | 722              | 691              | Gminy wiejskie: <i>Rural gminas:</i>  |                 |                  |                  |
| Pacyna.....  | 289             | 146              | 143              | Gozdowo.....  | 481             | 213              | 268              |
| Sanniki.....   | 423             | 214              | 209              | Mochowo.....  | 592             | 293              | 299              |
| Szczawin Kościelny.....                                      | 484             | 263              | 221              | Rościszewo.....   | 384             | 187              | 197              |
| <b>Powiat mławski.....</b>                                   | <b>4623</b>     | <b>2326</b>      | <b>2297</b>      | Sierpc.....   | 726             | 360              | 366              |
| Gmina miejska: <i>Urban gmina:</i>                           |                 |                  |                  | Szczutowo.....  | 430             | 212              | 218              |
| Mława.....   | 2016            | 1031             | 985              | Zawidz.....   | 491             | 236              | 255              |
| Gminy wiejskie: <i>Rural gminas:</i>                         |                 |                  |                  | <b>Powiat żuromiński.....</b>   | <b>4057</b>     | <b>2114</b>      | <b>1943</b>      |
| Dzierzgowo.....  | 224             | 120              | 104              | Gminy miejsko-wiejskie:<br><i>Urban-rural gminas:</i>                               |                 |                  |                  |
| Lipowiec Kościelny.....                                      | 322             | 173              | 149              | Biežuń.....   | 479             | 250              | 229              |
| Radzanów.....  | 203             | 91               | 112              | Żuromin.....  | 1503            | 779              | 724              |
| Strzegowo.....   | 441             | 218              | 223              | Gminy wiejskie: <i>Rural gminas:</i>  |                 |                  |                  |
| Stupsk.....  | 295             | 158              | 137              | Kuczbork-Osada.....   | 515             | 251              | 264              |
| Szreńsk.....   | 287             | 155              | 132              | Lubowidz.....   | 820             | 411              | 409              |
| Szydłowo.....  | 292             | 141              | 151              | Lutocin.....  | 364             | 199              | 165              |
| Wieczfnia Kościelna.....                                     | 231             | 97               | 134              | Siemiątkowo.....  | 376             | 224              | 152              |
| Wiśńiewo.....  | 312             | 142              | 170              | <b>Miasto na prawach powiatu</b><br><b>(City with powiat status)</b>                |                 |                  |                  |
| <b>Powiat płocki.....</b>                                    | <b>7767</b>     | <b>3697</b>      | <b>4070</b>      | <b>Płock.....</b>   | <b>8258</b>     | <b>3819</b>      | <b>4439</b>      |
| Gminy miejsko-wiejskie:<br><i>Urban-rural gminas:</i>        |                 |                  |                  | <b>PODREGION (SUBREGION)</b><br><b>OSTROŁĘCKO-SIEDLECKI</b>                         | <b>49632</b>    | <b>25587</b>     | <b>24045</b>     |
| Drobin.....  | 562             | 273              | 289              | <b>Powiat łosicki.....</b>  | <b>1950</b>     | <b>1093</b>      | <b>857</b>       |
| Gąbin.....   | 754             | 365              | 389              | Gmina miejsko-wiejska:<br><i>Urban-rural gmina:</i>                                 |                 |                  |                  |
| Wyszogród.....   | 318             | 168              | 150              | Łosice.....   | 779             | 450              | 329              |
| Gminy wiejskie: <i>Rural gminas:</i>                         |                 |                  |                  | Gminy wiejskie: <i>Rural gminas:</i>  |                 |                  |                  |
| Bielsk.....  | 662             | 311              | 351              | Huszlew.....  | 145             | 88               | 57               |
| Bodzanów.....  | 630             | 285              | 345              | Olszanka.....   | 127             | 65               | 62               |
| Bruźeń Duży.....   | 605             | 285              | 320              | Platerów.....   | 321             | 184              | 137              |
| Bulkowo.....   | 399             | 175              | 224              | Samaki.....   | 276             | 150              | 126              |
| Łąck.....  | 514             | 256              | 258              | Stara Kornica.....  | 302             | 156              | 146              |
| Mała Wieś.....   | 403             | 215              | 188              | <b>Powiat makowski.....</b>   | <b>4879</b>     | <b>2647</b>      | <b>2232</b>      |
| Nowy Duninów.....  | 430             | 198              | 232              | Gmina miejska: <i>Urban gmina:</i>  |                 |                  |                  |
| Radzanowo.....   | 558             | 247              | 311              | Maków Mazowiecki.....   | 1164            | 640              | 524              |
| Ślubice.....   | 250             | 138              | 112              | Gmina miejsko-wiejska:<br><i>Urban-rural gmina:</i>                                 |                 |                  |                  |
| Ślupno.....  | 362             | 181              | 181              | Różan.....  | 528             | 279              | 249              |
| Stara Biała.....   | 740             | 326              | 414              |   |                 |                  |                  |
| Starożyby.....   | 580             | 274              | 306              |   |                 |                  |                  |

TABL. 5 (28). BEZROBOTNI ZAREJESTROWANI WEDŁUG PŁCI W 2012 R. (cd.)

Stan w dniu 31 XII

REGISTERED UNEMPLOYED PERSONS BY SEX IN 2012 (cont.)

As of 31 XII

| WYSZCZEGÓLNIENIE<br>SPECIFICATION                                       | Ogółem<br>Total | Mężczyźni<br>Men | Kobiety<br>Women | WYSZCZEGÓLNIENIE<br>SPECIFICATION                                       | Ogółem<br>Total | Mężczyźni<br>Men | Kobiety<br>Women |
|---|-----------------|------------------|------------------|---|-----------------|------------------|------------------|
| <b>PODREGION (SUBREGION)<br/>OSTROŁĘCKO-SIEDLECKI<br/>(cd.) (cont.)</b> |                 |                  |                  | <b>PODREGION (SUBREGION)<br/>OSTROŁĘCKO-SIEDLECKI<br/>(cd.) (cont.)</b> |                 |                  |                  |
| <b>Powiat makowski (dok.) (cont.)</b>                                   |                 |                  |                  | <b>Powiat przasnyski (dok.) (cont.)</b>                                 |                 |                  |                  |
| Gminy wiejskie: <i>Rural gminas:</i>                                    |                 |                  |                  | Gminy wiejskie: <i>Rural gminas:</i>                                    |                 |                  |                  |
| Czerwonka.....  | 261             | 139              | 122              | Czernice Borowe.....  | 254             | 128              | 126              |
| Karniewo.....   | 485             | 263              | 222              | Jednorzec.....  | 570             | 257              | 313              |
| Krasnosielc.....  | 706             | 383              | 323              | Krasne.....   | 212             | 103              | 109              |
| Młynarze.....   | 164             | 95               | 69               | Krzynowłoga Mała.....   | 230             | 120              | 110              |
| Płoniawy-Bramura.....   | 597             | 306              | 291              | Przasnysz.....  | 519             | 263              | 256              |
| Rzewnie.....  | 268             | 140              | 128              | <b>Powiat pułtuski.....</b>   | <b>4861</b>     | <b>2670</b>      | <b>2191</b>      |
| Sypniewo.....   | 313             | 177              | 136              | Gmina miejsko-wiejska:  |                 |                  |                  |
| Szelków.....  | 393             | 225              | 168              | <i>Urban-rural gmina:</i>   |                 |                  |                  |
| <b>Powiat ostrołęcki.....</b>   | <b>6084</b>     | <b>3016</b>      | <b>3068</b>      | Pułtusk.....  | 2523            | 1382             | 1141             |
| Gmina miejsko-wiejska:  |                 |                  |                  | Gminy wiejskie: <i>Rural gminas:</i>                                    |                 |                  |                  |
| <i>Urban-rural gmina:</i>   |                 |                  |                  | Gzy.....  | 276             | 152              | 124              |
| Myszyniec.....  | 766             | 371              | 395              | Obryte.....   | 394             | 222              | 172              |
| Gminy wiejskie: <i>Rural gminas:</i>                                    |                 |                  |                  | Pokrzywnica.....  | 427             | 243              | 184              |
| Baranowo.....   | 425             | 214              | 211              | Świercze.....   | 401             | 227              | 174              |
| Czarnia.....  | 143             | 66               | 77               | Winnica.....  | 364             | 182              | 182              |
| Czerwin.....  | 258             | 129              | 129              | Zatory.....   | 476             | 262              | 214              |
| Goworowo.....   | 571             | 315              | 256              | <b>Powiat siedlecki.....</b>  | <b>3539</b>     | <b>1794</b>      | <b>1745</b>      |
| Kadzidło.....   | 809             | 407              | 402              | Gmina miejsko-wiejska:  |                 |                  |                  |
| Lelis.....  | 818             | 397              | 421              | <i>Urban-rural gmina:</i>   |                 |                  |                  |
| Łyse.....   | 420             | 196              | 224              | Mordy.....  | 268             | 128              | 140              |
| Olszewo-Borki.....  | 808             | 410              | 398              | Gminy wiejskie: <i>Rural gminas:</i>                                    |                 |                  |                  |
| Rzekuń.....   | 750             | 361              | 389              | Domanice.....   | 133             | 74               | 59               |
| Troszyn.....  | 316             | 150              | 166              | Korczew.....  | 136             | 82               | 54               |
| <b>Powiat ostrowski.....</b>  | <b>5303</b>     | <b>2573</b>      | <b>2730</b>      | Kotuń.....  | 310             | 145              | 165              |
| Gmina miejska: <i>Urban gmina:</i>                                      |                 |                  |                  | Mokobody.....   | 209             | 113              | 96               |
| Ostrów Mazowiecka.....  | 1892            | 897              | 995              | Paprotnia.....  | 104             | 53               | 51               |
| Gmina miejsko-wiejska:  |                 |                  |                  | Przesmyki.....  | 134             | 70               | 64               |
| <i>Urban-rural gmina:</i>   |                 |                  |                  | Siedlce.....  | 863             | 415              | 448              |
| Brok.....   | 213             | 103              | 110              | Skórzec.....  | 307             | 141              | 166              |
| Gminy wiejskie: <i>Rural gminas:</i>                                    |                 |                  |                  | Suchożebry.....   | 222             | 125              | 97               |
| Andrzejewo.....   | 162             | 83               | 79               | Wiśniew.....  | 269             | 145              | 124              |
| Boguty-Pianki.....  | 91              | 58               | 33               | Wodynie.....  | 222             | 120              | 102              |
| Malkinia Górna.....   | 908             | 429              | 479              | Zbuczyn.....  | 362             | 183              | 179              |
| Nur.....  | 114             | 64               | 50               | <b>Powiat sokołowski.....</b>   | <b>2780</b>     | <b>1447</b>      | <b>1333</b>      |
| Ostrów Mazowiecka.....  | 1041            | 506              | 535              | Gmina miejska: <i>Urban gmina:</i>                                      |                 |                  |                  |
| Stary Lubotyń.....  | 250             | 119              | 131              | Sokolów Podlaski.....   | 1163            | 605              | 558              |
| Szulborze Wielkie.....  | 74              | 37               | 37               | Gmina miejsko-wiejska:  |                 |                  |                  |
| Wąsowo.....   | 309             | 144              | 165              | <i>Urban-rural gmina:</i>   |                 |                  |                  |
| Zaręby Kościelne.....   | 249             | 133              | 116              | Kosów Lacki.....  | 257             | 125              | 132              |
| <b>Powiat przasnyski.....</b>   | <b>3554</b>     | <b>1713</b>      | <b>1841</b>      | Gminy wiejskie: <i>Rural gminas:</i>                                    |                 |                  |                  |
| Gmina miejska: <i>Urban gmina:</i>                                      |                 |                  |                  | Bielany.....  | 144             | 81               | 63               |
| Przasnysz.....  | 1156            | 534              | 622              | Ceranów.....  | 108             | 55               | 53               |
| Gmina miejsko-wiejska:  |                 |                  |                  | Jablonna Lacka.....   | 207             | 104              | 103              |
| <i>Urban-rural gmina:</i>   |                 |                  |                  | Repki.....  | 242             | 131              | 111              |
| Chorzele.....   | 613             | 308              | 305              | Sabnie.....   | 186             | 93               | 93               |
|   |                 |                  |                  | Sokolów Podlaski.....   | 296             | 157              | 139              |
|   |                 |                  |                  | Sterdyń.....  | 177             | 96               | 81               |

TABL. 5 (28). BEZROBOTNI ZAREJESTROWANI WEDŁUG PŁCI W 2012 R. (cd.)

Stan w dniu 31 XII

REGISTERED UNEMPLOYED PERSONS BY SEX IN 2012 (cont.)

As of 31 XII

| WYSZCZEGÓLNIENIE<br>SPECIFICATION   | Ogółem<br>Total | Mężczyźni<br>Men | Kobiety<br>Women | WYSZCZEGÓLNIENIE<br>SPECIFICATION                                      | Ogółem<br>Total | Mężczyźni<br>Men | Kobiety<br>Women |
|---|-----------------|------------------|------------------|--|-----------------|------------------|------------------|
| <b>PODREGION (SUBREGION)<br/>OSTROŁĘCKO-SIEDLECKI<br/>(dok.) (cont.)</b>  |                 |                  |                  | <b>PODREGION (SUBREGION)<br/>RADOMSKI (cd.) (cont.)</b>                |                 |                  |                  |
| <b>Powiat węgrowski</b> .....   | <b>4053</b>     | <b>2206</b>      | <b>1847</b>      | <b>Powiat lipski</b> .....   | <b>2835</b>     | <b>1579</b>      | <b>1256</b>      |
| Gmina miejska: <i>Urban gmina:</i><br>Węgrów .....                        | 878             | 453              | 425              | Gmina miejsko-wiejska:<br><i>Urban-rural gmina:</i><br>Lipsko.....     | 906             | 492              | 414              |
| Gmina miejsko-wiejska:<br><i>Urban-rural gmina:</i><br>Łochów .....       | 1114            | 627              | 487              | Gminy wiejskie: <i>Rural gminas:</i><br>Chotcza.....                   | 247             | 144              | 103              |
| Gminy wiejskie: <i>Rural gminas:</i><br>Grębków .....                     | 182             | 89               | 93               | Ciepielów .....  | 479             | 281              | 198              |
| Korytnica.....  | 388             | 207              | 181              | Rzecznów .....   | 324             | 182              | 142              |
| Liw .....   | 490             | 249              | 241              | Sienno.....  | 457             | 257              | 200              |
| Miedzna.....  | 176             | 93               | 83               | Solec nad Wisłą.....   | 422             | 223              | 199              |
| Sadowne.....  | 394             | 229              | 165              | <b>Powiat przysuski</b> .....  | <b>5646</b>     | <b>3049</b>      | <b>2597</b>      |
| Stoczek.....  | 324             | 189              | 135              | Gmina miejsko-wiejska:<br><i>Urban-rural gmina:</i><br>Przysucha.....  | 1403            | 750              | 653              |
| Wierzbo .....   | 107             | 70               | 37               | Gminy wiejskie: <i>Rural gminas:</i><br>Borkowice .....                | 782             | 436              | 346              |
| <b>Powiat wyszkowski</b> .....  | <b>4421</b>     | <b>2458</b>      | <b>1963</b>      | Gielniów .....   | 769             | 408              | 361              |
| Gmina miejsko-wiejska:<br><i>Urban-rural gmina:</i><br>Wyszaków .....     | 2383            | 1286             | 1097             | Klów.....  | 318             | 186              | 132              |
| Gminy wiejskie: <i>Rural gminas:</i><br>Brańszczyk .....                  | 546             | 306              | 240              | Odrzywół.....  | 459             | 253              | 206              |
| Długosiodło.....  | 518             | 307              | 211              | Potworów .....   | 455             | 243              | 212              |
| Rzażnik.....  | 402             | 220              | 182              | Rusinów .....  | 621             | 316              | 305              |
| Somianka .....  | 262             | 162              | 100              | Wieniawa .....   | 839             | 457              | 382              |
| Zabrodzie .....   | 310             | 177              | 133              | <b>Powiat radomski</b> .....   | <b>17071</b>    | <b>9125</b>      | <b>7946</b>      |
| <b>Miasta na prawach powiatu:<br/>Cities with powiat status:</b>          |                 |                  |                  | Gmina miejska: <i>Urban gmina:</i><br>Pionki .....                     | 2074            | 1053             | 1021             |
| <b>Ostrołęka</b> .....  | <b>4007</b>     | <b>1840</b>      | <b>2167</b>      | Gminy miejsko-wiejskie:<br><i>Urban-rural gminas:</i><br>Iłża.....     | 1924            | 1046             | 878              |
| <b>Siedlce</b> .....  | <b>4201</b>     | <b>2130</b>      | <b>2071</b>      | Skaryszew .....  | 1707            | 926              | 781              |
| <b>PODREGION (SUBREGION)<br/>RADOMSKI</b> .....                           | <b>63283</b>    | <b>33570</b>     | <b>29713</b>     | Gminy wiejskie: <i>Rural gminas:</i><br>Gózd .....                     | 1148            | 607              | 541              |
| <b>Powiat białobrzegi</b> .....   | <b>2358</b>     | <b>1331</b>      | <b>1027</b>      | Jastrzębia .....   | 631             | 349              | 282              |
| Gminy miejsko-wiejskie:<br><i>Urban-rural gminas:</i><br>Białobrzegi..... | 832             | 457              | 375              | Jedlińsk .....   | 1245            | 663              | 582              |
| Wyśmierzyce .....   | 221             | 116              | 105              | Jedlnia-Letnisko.....  | 1141            | 622              | 519              |
| Gminy wiejskie: <i>Rural gminas:</i><br>Promna.....                       | 322             | 176              | 146              | Kowala .....   | 1159            | 607              | 552              |
| Radzanów .....  | 258             | 150              | 108              | Pionki .....   | 1423            | 728              | 695              |
| Stara Błotnica.....   | 330             | 193              | 137              | Przytyk .....  | 958             | 566              | 392              |
| Stromiec .....  | 395             | 239              | 156              | Wierzbica .....  | 1453            | 795              | 658              |
| <b>Powiat kozienicki</b> .....  | <b>4937</b>     | <b>2495</b>      | <b>2442</b>      | Wolanów .....  | 931             | 481              | 450              |
| Gmina miejsko-wiejska:<br><i>Urban-rural gmina:</i><br>Kozienice.....     | 2359            | 1101             | 1258             | Zakrzew .....  | 1277            | 682              | 595              |
| Gminy wiejskie: <i>Rural gminas:</i><br>Garbatka-Letnisko.....            | 573             | 288              | 285              | <b>Powiat szydlowiecki</b> .....                                       | <b>5941</b>     | <b>3147</b>      | <b>2794</b>      |
| Głowaczów .....   | 708             | 402              | 306              | Gmina miejsko-wiejska:<br><i>Urban-rural gmina:</i><br>Szydłowiec..... | 2618            | 1411             | 1207             |
| Gniewoszów .....  | 317             | 166              | 151              | Gminy wiejskie: <i>Rural gminas:</i><br>Chlewiska .....                | 1016            | 503              | 513              |
| Grabów nad Pilicą.....  | 259             | 152              | 107              | Jastrząb .....   | 795             | 409              | 386              |
| Magnuszew .....   | 434             | 243              | 191              | Mirów .....  | 608             | 340              | 268              |
| Sieciechów .....  | 287             | 143              | 144              | Orońsko .....  | 904             | 484              | 420              |

TABL. 5 (28). BEZROBOTNI ZAREJESTROWANI WEDŁUG PŁCI W 2012 R. (cd.)

Stan w dniu 31 XII

REGISTERED UNEMPLOYED PERSONS BY SEX IN 2012 (cont.)

As of 31 XII

| WYSZCZEGÓLNIENIE<br>SPECIFICATION                              | Ogółem<br>Total | Mężczyźni<br>Men | Kobiety<br>Women | WYSZCZEGÓLNIENIE<br>SPECIFICATION                                  | Ogółem<br>Total | Mężczyźni<br>Men | Kobiety<br>Women |
|--|-----------------|------------------|------------------|--|-----------------|------------------|------------------|
| <b>PODREGION (SUBREGION)<br/>RADOMSKI (dok.) (cont.)</b>       |                 |                  |                  | <b>PODREGION (SUBREGION)<br/>WARSZAWSKI WSCHODNI (cd.) (cont.)</b> |                 |                  |                  |
| <b>Powiat zwoleński .....</b>                                  | <b>3383</b>     | <b>1877</b>      | <b>1506</b>      | <b>Powiat miński .....</b>   | <b>5330</b>     | <b>2852</b>      | <b>2478</b>      |
| Gmina miejsko-wiejska:<br>Urban-rural gmina:                   |                 |                  |                  | Gminy miejskie: Urban gminas:                                      |                 |                  |                  |
| Zwoleń .....   | 1400            | 753              | 647              | Mińsk Mazowiecki .....   | 1560            | 777              | 783              |
| Gminy wiejskie: Rural gminas:                                  |                 |                  |                  | Sulejówek .....  | 557             | 320              | 237              |
| Kazanów .....  | 473             | 280              | 193              | Gminy miejsko-wiejskie:<br>Urban-rural gminas:                     |                 |                  |                  |
| Policzna .....   | 551             | 295              | 256              | Halinów .....  | 461             | 255              | 206              |
| Przyłęk .....  | 463             | 274              | 189              | Kaluszyn .....   | 243             | 141              | 102              |
| Tczów .....  | 496             | 275              | 221              | Gminy wiejskie: Rural gminas:                                      |                 |                  |                  |
| <b>Miasto na prawach powiatu<br/>(City with powiat status)</b> |                 |                  |                  | Cegłów .....   | 246             | 124              | 122              |
| <b>Radom .....</b>   | <b>21112</b>    | <b>10967</b>     | <b>10145</b>     | Dębe Wielkie .....   | 319             | 190              | 129              |
| <b>PODREGION (SUBREGION)<br/>M.ST. WARSZAWA .....</b>          | <b>49227</b>    | <b>25269</b>     | <b>23958</b>     | Dobre .....  | 220             | 105              | 115              |
| <b>Miasto na prawach powiatu<br/>(City with powiat status)</b> |                 |                  |                  | Jakubów .....  | 183             | 92               | 91               |
| <b>m.st. Warszawa .....</b>                                    | <b>49227</b>    | <b>25269</b>     | <b>23958</b>     | Łatowicz .....   | 160             | 82               | 78               |
| <b>PODREGION (SUBREGION)<br/>WARSZAWSKI WSCHODNI</b>           | <b>35602</b>    | <b>19872</b>     | <b>15730</b>     | Mińsk Mazowiecki .....   | 603             | 329              | 274              |
| <b>Powiat garwoliński .....</b>                                | <b>5965</b>     | <b>3638</b>      | <b>2327</b>      | Mrozy .....  | 274             | 148              | 126              |
| Gminy miejskie: Urban gminas:                                  |                 |                  |                  | Siennica .....   | 255             | 155              | 100              |
| Garwolin .....   | 1068            | 603              | 465              | Stanisławów .....  | 249             | 134              | 115              |
| Łaskarzew .....  | 362             | 231              | 131              | <b>Powiat nowodworski .....</b>                                    | <b>3705</b>     | <b>1993</b>      | <b>1712</b>      |
| Gminy miejsko-wiejskie:<br>Urban-rural gminas:                 |                 |                  |                  | Gmina miejska: Urban gmina:  |                 |                  |                  |
| Piława .....   | 612             | 363              | 249              | Nowy Dwór Mazowiecki .....   | 1211            | 608              | 603              |
| Żelechów .....   | 525             | 297              | 228              | Gminy miejsko-wiejskie:<br>Urban-rural gminas:                     |                 |                  |                  |
| Gminy wiejskie: Rural gminas:                                  |                 |                  |                  | Nasielsk .....   | 1193            | 639              | 554              |
| Borowie .....  | 240             | 157              | 83               | Zakroczym .....  | 398             | 229              | 169              |
| Garwolin .....   | 731             | 459              | 272              | Gminy wiejskie: Rural gminas:                                      |                 |                  |                  |
| Górzno .....   | 381             | 234              | 147              | Czosnów .....  | 318             | 183              | 135              |
| Łaskarzew .....  | 257             | 155              | 102              | Leoncin .....  | 198             | 120              | 78               |
| Maciejowice .....  | 377             | 227              | 150              | Pomiechówek .....  | 387             | 214              | 173              |
| Miastków Kościelny .....                                       | 251             | 150              | 101              | <b>Powiat otwocki .....</b>  | <b>4424</b>     | <b>2436</b>      | <b>1988</b>      |
| Parysów .....  | 218             | 147              | 71               | Gminy miejskie: Urban gminas:                                      |                 |                  |                  |
| Sobolew .....  | 419             | 257              | 162              | Józefów .....  | 592             | 324              | 268              |
| Trojanów .....   | 277             | 185              | 92               | Otwock .....   | 1886            | 1052             | 834              |
| Wilga .....  | 247             | 173              | 74               | Gmina miejsko-wiejska:<br>Urban-rural gmina:                       |                 |                  |                  |
| <b>Powiat legionowski .....</b>                                | <b>4592</b>     | <b>2428</b>      | <b>2164</b>      | Karczew .....  | 597             | 314              | 283              |
| Gmina miejska: Urban gmina:                                    |                 |                  |                  | Gminy wiejskie: Rural gminas:                                      |                 |                  |                  |
| Legionowo .....  | 2362            | 1264             | 1098             | Celestynów .....   | 435             | 242              | 193              |
| Gmina miejsko-wiejska:<br>Urban-rural gmina:                   |                 |                  |                  | Kolbiel .....  | 247             | 132              | 115              |
| Serock .....   | 602             | 297              | 305              | Osieck .....   | 127             | 70               | 57               |
| Gminy wiejskie: Rural gminas:                                  |                 |                  |                  | Sobienie-Jeziory .....   | 190             | 105              | 85               |
| Jabłonna .....   | 610             | 318              | 292              | Wiązowna .....   | 350             | 197              | 153              |
| Nieporęt .....   | 466             | 236              | 230              | <b>Powiat wołomiński .....</b>                                     | <b>11586</b>    | <b>6525</b>      | <b>5061</b>      |
| Wieliszew .....  | 552             | 313              | 239              | Gminy miejskie: Urban gminas:                                      |                 |                  |                  |
|  |                 |                  |                  | Kobyłka .....  | 996             | 558              | 438              |
|  |                 |                  |                  | Marki .....  | 1216            | 654              | 562              |
|  |                 |                  |                  | Ząbki .....  | 1005            | 511              | 494              |
|  |                 |                  |                  | Zielonka .....   | 679             | 377              | 302              |

TABL. 5 (28). BEZROBOTNI ZAREJESTROWANI WEDŁUG PŁCI W 2012 R. (dok.)

Stan w dniu 31 XII  
 REGISTERED UNEMPLOYED PERSONS BY SEX IN 2012 (cont.)  
 As of 31 XII

| WYSZCZEGÓLNIENIE<br>SPECIFICATION         | Ogółem<br>Total | Mężczyźni<br>Men | Kobiety<br>Women | WYSZCZEGÓLNIENIE<br>SPECIFICATION         | Ogółem<br>Total | Mężczyźni<br>Men | Kobiety<br>Women |
|---|-----------------|------------------|------------------|---|-----------------|------------------|------------------|
| <b>PODREGION (SUBREGION)</b>              |                 |                  |                  | <b>PODREGION (SUBREGION)</b>              |                 |                  |                  |
| <b>WARSZAWSKI WSCHODNI (dok.) (cont.)</b> |                 |                  |                  | <b>WARSZAWSKI ZACHODNI (dok.) (cont.)</b> |                 |                  |                  |
| <b>Powiat wołomiński (dok.) (cont.)</b>   |                 |                  |                  | <b>Powiat pruszkowski</b> .....           | <b>5039</b>     | <b>2607</b>      | <b>2432</b>      |
| Gminy miejsko-wiejskie:                   |                 |                  |                  | Gminy miejskie: <i>Urban gminas:</i>      |                 |                  |                  |
| <i>Urban-rural gminas:</i>                |                 |                  |                  | Piastów .....                             | 759             | 401              | 358              |
| Radzymin .....                            | 1329            | 752              | 577              | Pruszków .....                            | 2158            | 1125             | 1033             |
| Tuszczył .....                            | 1310            | 768              | 542              | Gmina miejsko-wiejska:                    |                 |                  |                  |
| Wołomin .....                             | 2961            | 1633             | 1328             | <i>Urban-rural gmina:</i>                 |                 |                  |                  |
| Gminy wiejskie: <i>Rural gminas:</i>      |                 |                  |                  | Brwinów .....                             | 818             | 422              | 396              |
| Dąbrówka .....                            | 412             | 245              | 167              | Gminy wiejskie: <i>Rural gminas:</i>      |                 |                  |                  |
| Jadów .....                               | 566             | 327              | 239              | Michałowice .....                         | 437             | 231              | 206              |
| Klembów .....                             | 525             | 336              | 189              | Nadarzyn .....                            | 304             | 147              | 157              |
| Poświętne .....                           | 378             | 235              | 143              | Raszyn .....                              | 563             | 281              | 282              |
| Strachówka .....                          | 209             | 129              | 80               | <b>Powiat sochaczewski</b> .....          | <b>3965</b>     | <b>2074</b>      | <b>1891</b>      |
| <b>PODREGION (SUBREGION)</b>              |                 |                  |                  | Gmina miejska: <i>Urban gmina:</i>        |                 |                  |                  |
| <b>WARSZAWSKI ZACHODNI</b> .....          | <b>28502</b>    | <b>14827</b>     | <b>13675</b>     | Sochaczew .....                           | 1889            | 961              | 928              |
| <b>Powiat grodziski</b> .....             | <b>2510</b>     | <b>1260</b>      | <b>1250</b>      | Gminy wiejskie: <i>Rural gminas:</i>      |                 |                  |                  |
| Gminy miejskie: <i>Urban gminas:</i>      |                 |                  |                  | Brochów .....                             | 235             | 125              | 110              |
| Milanówek .....                           | 450             | 233              | 217              | Ilów .....                                | 289             | 148              | 141              |
| Podkowa Leśna .....                       | 80              | 39               | 41               | Młodzieszyn .....                         | 297             | 185              | 112              |
| Gmina miejsko-wiejska:                    |                 |                  |                  | Nowa Sucha .....                          | 246             | 118              | 128              |
| <i>Urban-rural gmina:</i>                 |                 |                  |                  | Rybno .....                               | 146             | 72               | 74               |
| Grodzisk Mazowiecki .....                 | 1276            | 633              | 643              | Sochaczew .....                           | 414             | 223              | 191              |
| Gminy wiejskie: <i>Rural gminas:</i>      |                 |                  |                  | Teresin .....                             | 449             | 242              | 207              |
| Baranów .....                             | 158             | 88               | 70               | <b>Powiat warszawski</b>                  |                 |                  |                  |
| Jaktorów .....                            | 344             | 170              | 174              | <b>zachodni</b> .....                     | <b>3247</b>     | <b>1736</b>      | <b>1511</b>      |
| Żabia Wola .....                          | 202             | 97               | 105              | Gminy miejsko-wiejskie:                   |                 |                  |                  |
| <b>Powiat grójceki</b> .....              | <b>3754</b>     | <b>1895</b>      | <b>1859</b>      | <i>Urban-rural gminas:</i>                |                 |                  |                  |
| Gminy miejsko-wiejskie:                   |                 |                  |                  | Blonie .....                              | 692             | 344              | 348              |
| <i>Urban-rural gminas:</i>                |                 |                  |                  | Łomianki .....                            | 594             | 339              | 255              |
| Grójec .....                              | 1088            | 533              | 555              | Ożarów Mazowiecki .....                   | 661             | 346              | 315              |
| Mogielnica .....                          | 356             | 164              | 192              | Gminy wiejskie: <i>Rural gminas:</i>      |                 |                  |                  |
| Nowe Miasto nad Pilicą .....              | 331             | 194              | 137              | Izabelin .....                            | 326             | 182              | 144              |
| Warka .....                               | 734             | 385              | 349              | Kampinos .....                            | 174             | 92               | 82               |
| Gminy wiejskie: <i>Rural gminas:</i>      |                 |                  |                  | Leszno .....                              | 351             | 182              | 169              |
| Belsk Duży .....                          | 201             | 87               | 114              | Stare Babice .....                        | 449             | 251              | 198              |
| Błędów .....                              | 217             | 114              | 103              | <b>Powiat żyrardowski</b> .....           | <b>4046</b>     | <b>2134</b>      | <b>1912</b>      |
| Chynów .....                              | 346             | 183              | 163              | Gmina miejska: <i>Urban gmina:</i>        |                 |                  |                  |
| Goszczyn .....                            | 89              | 40               | 49               | Żyrardów .....                            | 2231            | 1169             | 1062             |
| Jasieniec .....                           | 229             | 111              | 118              | Gmina miejsko-wiejska:                    |                 |                  |                  |
| Pniewy .....                              | 163             | 84               | 79               | <i>Urban-rural gmina:</i>                 |                 |                  |                  |
| <b>Powiat piaseczyński</b> .....          | <b>5941</b>     | <b>3121</b>      | <b>2820</b>      | Mszczonów .....                           | 447             | 221              | 226              |
| Gminy miejsko-wiejskie:                   |                 |                  |                  | Gminy wiejskie: <i>Rural gminas:</i>      |                 |                  |                  |
| <i>Urban-rural gminas:</i>                |                 |                  |                  | Puszcza Marińska .....                    | 464             | 249              | 215              |
| Góra Kalwaria .....                       | 1146            | 634              | 512              | Radziejewice .....                        | 300             | 155              | 145              |
| Konstancin-Jeziorna .....                 | 965             | 544              | 421              | Wiskitki .....                            | 604             | 340              | 264              |
| Piaseczno .....                           | 2384            | 1221             | 1163             |   |                 |                  |                  |
| Tarczyn .....                             | 407             | 194              | 213              |   |                 |                  |                  |
| Gminy wiejskie: <i>Rural gminas:</i>      |                 |                  |                  |   |                 |                  |                  |
| Lesznówola .....                          | 624             | 305              | 319              |   |                 |                  |                  |
| Prażmów .....                             | 415             | 223              | 192              |   |                 |                  |                  |

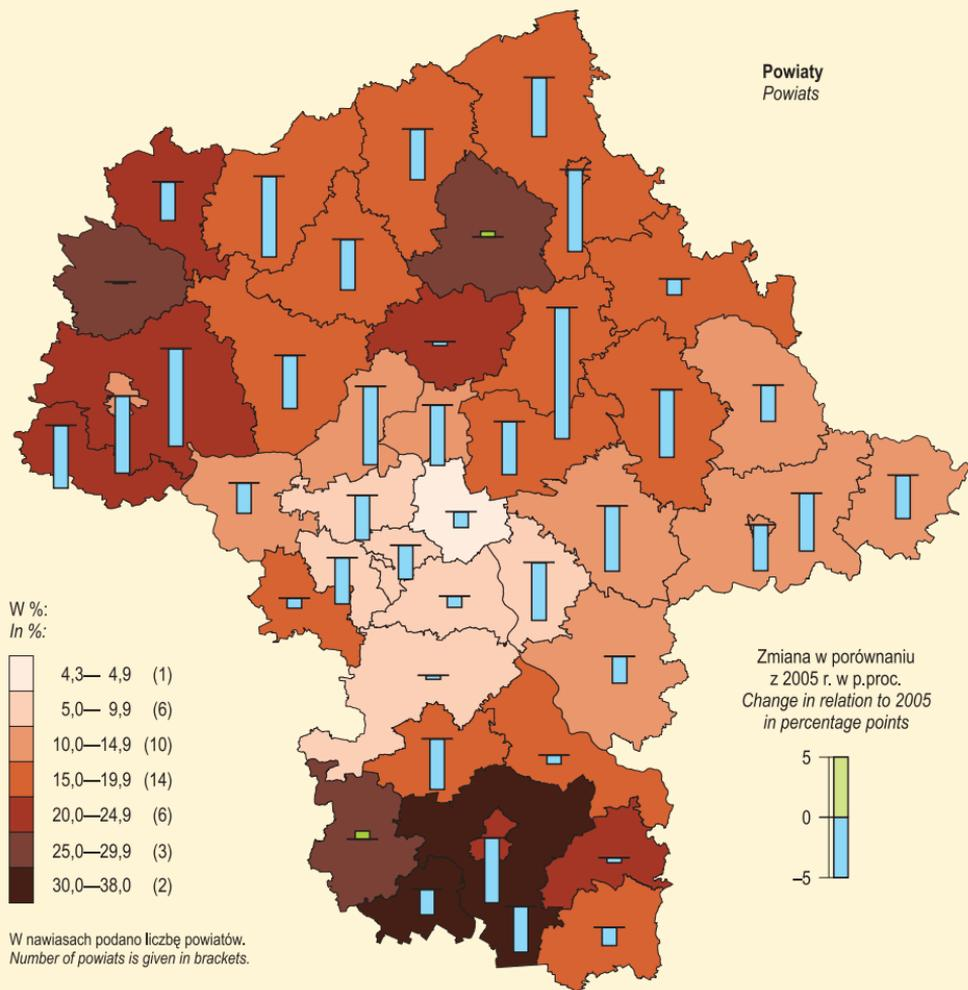
Źródło: dane Ministerstwa Pracy i Polityki Społecznej.  
 Source: data of the Ministry of Labour and Social Policy.

# STOPA BEZROBOCIA REJESTROWANEGO W 2012 R.

Stan w dniu 31 XII

REGISTERED UNEMPLOYMENT RATE IN 2012

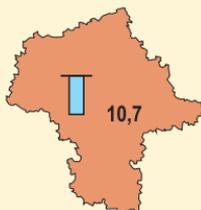
As of 31 XII



**Polska**  
Poland



**Województwo**  
Voivodship



**Podregiony**  
Subregions



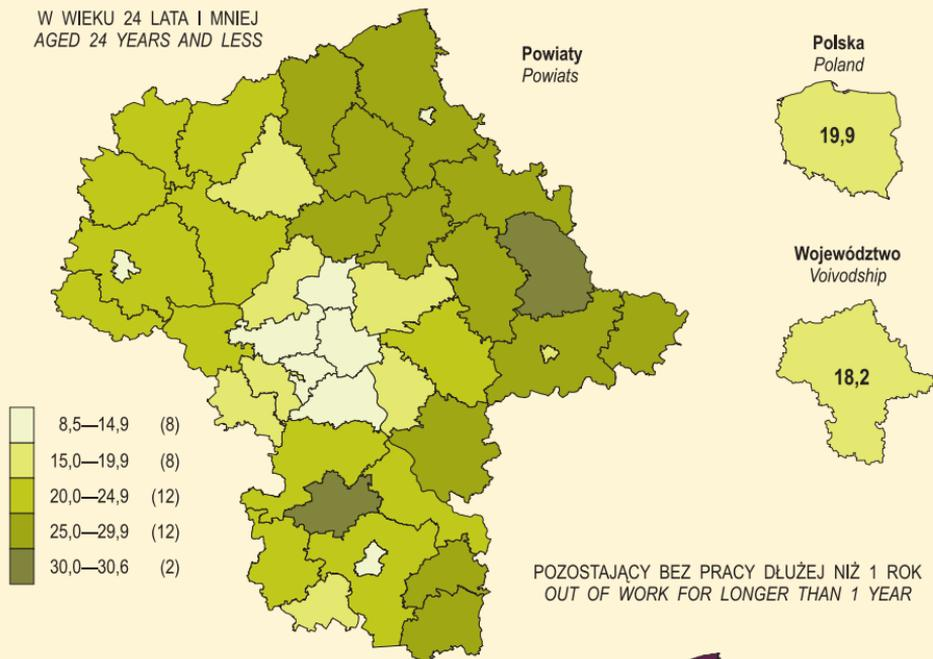
# WYBRANE KATEGORIE BEZROBOTNYCH ZAREJESTROWANYCH W % OGÓŁEM W 2012 R.

Stan w dniu 31 XII

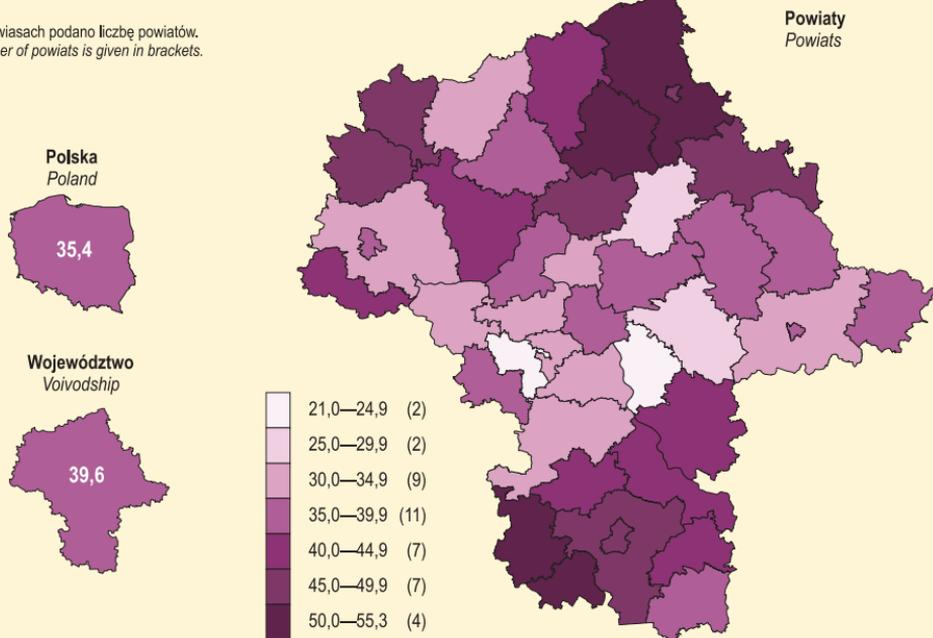
SELECTED CATEGORIES OF UNEMPLOYED PERSONS IN % OF TOTAL IN 2012

As of 31 XII

W WIEKU 24 LATA I MNIEJ  
AGED 24 YEARS AND LESS



W nawiasach podano liczbę powiatów.  
Number of powiats is given in brackets.



TABL. 6 (29). **BEZROBOTNI ZAREJESTROWANI WEDŁUG WIEKU I POZIOMU WYKSZTAŁCENIA W 2012 R.**  
Stan w dniu 31 XII  
REGISTERED UNEMPLOYED PERSONS BY AGE AND EDUCATIONAL LEVEL IN 2012  
As of 31 XII

| WYSZCZEGÓLNIENIE<br>SPECIFICATION                                 | Ogółem<br>Total | W wieku<br>By age              |              |              |              |                                | Z liczby ogółem — z wykształceniem<br>Of total number — with education |   |  |   |   |
|---|-----------------|--------------------------------|--------------|--------------|--------------|--------------------------------|--|---|--|---|---|
|   |                 | 24 lata<br>i mniej<br>and less | 25—34        | 35—44        | 45—54        | 55 lat<br>i więcej<br>and more | wyższym<br>tertiary  | policeal-<br>nym<br>i średnim<br>zawodo-<br>wym<br>post-<br>-secon-<br>-dary and<br>secondary<br>vocational | średnim<br>ogólno-<br>kształ-<br>cącym<br>general<br>secondary | zasad-<br>niczym<br>zawo-<br>dowym<br>basic<br>vocational | gimnazjal-<br>nym,<br>podsta-<br>wowym<br>i niepeł-<br>nym<br>podsta-<br>wowym<br>lower<br>second-<br>ary,<br>primary<br>and in-<br>complete<br>primary |
| <b>WOJEWÓDZTWO .....</b><br><b>VOIVODSHIP</b>                     | <b>271927</b>   | <b>49502</b>                   | <b>78563</b> | <b>54526</b> | <b>51004</b> | <b>38332</b>                   | <b>36989</b>   | <b>60158</b>  | <b>31174</b>   | <b>69856</b>  | <b>73750</b>  |
| <b>Podregion (Subregion)</b><br><b>ciechanowsko-płocki .....</b>  | <b>45681</b>    | <b>9319</b>                    | <b>13021</b> | <b>9302</b>  | <b>8749</b>  | <b>5290</b>                    | <b>4561</b>  | <b>9392</b>   | <b>4945</b>  | <b>13073</b>  | <b>13710</b>  |
| Powiaty: Powiats:   |                 |                                |              |              |              |                                |  |   |  |   |   |
| ciechanowski .....  | 5792            | 1064                           | 1595         | 1082         | 1201         | 850                            | 583  | 1069  | 605  | 1866  | 1669  |
| gostyński .....   | 4337            | 897                            | 1193         | 866          | 867          | 514                            | 362  | 789   | 559  | 1114  | 1513  |
| mławski .....   | 4623            | 991                            | 1297         | 891          | 879          | 565                            | 447  | 1019  | 579  | 1366  | 1212  |
| płocki .....  | 7767            | 1722                           | 2285         | 1709         | 1344         | 707                            | 728  | 1540  | 641  | 2220  | 2638  |
| płoński .....   | 6112            | 1378                           | 1716         | 1165         | 1135         | 718                            | 474  | 960   | 865  | 1822  | 1991  |
| sierpecki .....   | 4735            | 1096                           | 1402         | 942          | 883          | 412                            | 428  | 1214  | 379  | 1366  | 1348  |
| żuromiński .....  | 4057            | 977                            | 1143         | 815          | 742          | 380                            | 354  | 822   | 488  | 1289  | 1104  |
| Miasto na prawach powiatu:<br>City with powiat status:            |                 |                                |              |              |              |                                |  |   |  |   |   |
| Płock .....   | 8258            | 1194                           | 2390         | 1832         | 1698         | 1144                           | 1185   | 1979  | 829  | 2030  | 2235  |
| <b>Podregion (Subregion)</b><br><b>ostrolęcko-siedlecki .....</b> | <b>49632</b>    | <b>12697</b>                   | <b>15419</b> | <b>8604</b>  | <b>7808</b>  | <b>5104</b>                    | <b>5750</b>  | <b>11433</b>  | <b>6635</b>  | <b>13435</b>  | <b>12379</b>  |
| Powiaty: Powiats:   |                 |                                |              |              |              |                                |  |   |  |   |   |
| łosicki .....   | 1950            | 504                            | 696          | 285          | 279          | 186                            | 267  | 485   | 209  | 496   | 493   |
| makowski .....  | 4879            | 1317                           | 1442         | 856          | 759          | 505                            | 323  | 950   | 901  | 1506  | 1199  |
| ostrolęcki .....  | 6084            | 1779                           | 1852         | 1066         | 912          | 475                            | 608  | 1757  | 599  | 1641  | 1479  |
| ostrowski .....   | 5303            | 1350                           | 1623         | 977          | 833          | 520                            | 529  | 1379  | 649  | 1435  | 1311  |
| przasnyski .....  | 3554            | 976                            | 1075         | 617          | 541          | 345                            | 344  | 723   | 438  | 922   | 1127  |
| pułtuski .....  | 4861            | 1290                           | 1467         | 876          | 752          | 476                            | 411  | 970   | 722  | 1401  | 1357  |
| siedlecki .....   | 3539            | 1056                           | 1238         | 534          | 468          | 243                            | 564  | 722   | 438  | 1037  | 778   |
| sokołowski .....  | 2780            | 850                            | 867          | 402          | 385          | 276                            | 416  | 619   | 393  | 712   | 640   |
| węgrowski .....   | 4053            | 1112                           | 1200         | 641          | 636          | 464                            | 351  | 771   | 789  | 1194  | 948   |
| wyszkowski .....  | 4421            | 1183                           | 1246         | 783          | 714          | 495                            | 393  | 1010  | 516  | 1154  | 1348  |
| Miasta na prawach powiatu:<br>Cities with powiat status:          |                 |                                |              |              |              |                                |  |   |  |   |   |
| Ostrolęka .....   | 4007            | 590                            | 1227         | 808          | 822          | 560                            | 646  | 1106  | 446  | 1023  | 786   |
| Siedlce .....   | 4201            | 690                            | 1486         | 759          | 707          | 559                            | 898  | 941   | 535  | 914   | 913   |

TABL. 6 (29). **BEZROBOTNI ZAREJESTROWANI WEDŁUG WIEKU I POZIOMU WYKSZTAŁCENIA W 2012 R. (dok.)**  
Stan w dniu 31 XII  
REGISTERED UNEMPLOYED PERSONS BY AGE AND EDUCATIONAL LEVEL IN 2012 (cont.)  
As of 31 XII

| WYSZCZEGÓLNIENIE<br>SPECIFICATION                             | Ogółem<br>Total | W wieku<br>By age              |              |              |              |                                | Z liczby ogółem — z wykształceniem<br>Of total number — with education |  |  |   |   |
|---|-----------------|--------------------------------|--------------|--------------|--------------|--------------------------------|--|--|--|---|---|
|   |                 | 24 lata<br>i mniej<br>and less | 25—34        | 35—44        | 45—54        | 55 lat<br>i więcej<br>and more | wyższym<br>tertiary  | policeal-<br>nym<br>i średnim<br>zawodo-<br>wym<br>post-<br>-sec-<br>-ondary<br>and<br>secondary<br>vocational | średnim<br>ogólno-<br>kształ-<br>cącym<br>general<br>secondary | zasad-<br>niczym<br>zawo-<br>dowym<br>basic<br>vocational | gimnazjal-<br>nym,<br>podsta-<br>wowym<br>i niepeł-<br>nym<br>podsta-<br>wowym<br>lower<br>second-<br>ary,<br>primary<br>and in-<br>complete<br>primary |
| <b>Podregion (Subregion)<br/>radomski .....</b>               | <b>63283</b>    | <b>11962</b>                   | <b>18153</b> | <b>12979</b> | <b>12382</b> | <b>7807</b>                    | <b>6667</b>  | <b>13491</b>   | <b>6155</b>  | <b>19437</b>  | <b>17533</b>  |
| Powiaty: <i>Powiats:</i>                                      |                 |                                |              |              |              |                                |  |  |  |   |   |
| białobrzeski .....  | 2358            | 721                            | 595          | 344          | 371          | 327                            | 199  | 526  | 255  | 739   | 639   |
| kozienicki .....  | 4937            | 1078                           | 1369         | 942          | 911          | 637                            | 431  | 887  | 554  | 1599  | 1466  |
| lipski .....  | 2835            | 762                            | 840          | 471          | 446          | 316                            | 309  | 593  | 421  | 907   | 605   |
| przysuski .....   | 5646            | 1246                           | 1530         | 1163         | 1134         | 573                            | 446  | 1319   | 632  | 1841  | 1408  |
| radomski .....  | 17071           | 3531                           | 5062         | 3477         | 3198         | 1803                           | 1499   | 3729   | 1422   | 5394  | 5027  |
| sztydlowiecki .....   | 5941            | 1081                           | 1644         | 1399         | 1162         | 655                            | 447  | 1300   | 560  | 2218  | 1416  |
| zwolenicki .....  | 3383            | 932                            | 991          | 606          | 510          | 344                            | 287  | 659  | 391  | 979   | 1067  |
| Miasto na prawach powiatu:<br><i>City with powiat status:</i> |                 |                                |              |              |              |                                |  |  |  |   |   |
| Radom .....   | 21112           | 2611                           | 6122         | 4577         | 4650         | 3152                           | 3049   | 4478   | 1920   | 5760  | 5905  |
| <b>Podregion (Subregion)<br/>m.st. Warszawa .....</b>         | <b>49227</b>    | <b>4179</b>                    | <b>14274</b> | <b>10841</b> | <b>9898</b>  | <b>10035</b>                   | <b>12548</b>   | <b>11825</b>   | <b>5857</b>  | <b>7357</b>   | <b>11640</b>  |
| Miasto na prawach powiatu:<br><i>City with powiat status:</i> |                 |                                |              |              |              |                                |  |  |  |   |   |
| m.st. Warszawa .....  | 49227           | 4179                           | 14274        | 10841        | 9898         | 10035                          | 12548  | 11825  | 5857   | 7357  | 11640   |
| <b>Podregion (Subregion)<br/>warszawski wschodni .....</b>    | <b>35602</b>    | <b>6620</b>                    | <b>9968</b>  | <b>6972</b>  | <b>6634</b>  | <b>5408</b>                    | <b>3823</b>  | <b>7596</b>  | <b>4146</b>  | <b>9798</b>   | <b>10239</b>  |
| Powiaty: <i>Powiats:</i>                                      |                 |                                |              |              |              |                                |  |  |  |   |   |
| garwoliński .....   | 5965            | 1538                           | 1754         | 981          | 1019         | 673                            | 441  | 1404   | 634  | 2058  | 1428  |
| legionowski .....   | 4592            | 634                            | 1325         | 1031         | 835          | 767                            | 651  | 1038   | 581  | 1036  | 1286  |
| miński .....  | 5330            | 1093                           | 1527         | 966          | 959          | 785                            | 628  | 1234   | 636  | 1504  | 1328  |
| nowodworski .....   | 3705            | 692                            | 975          | 735          | 718          | 585                            | 299  | 625  | 406  | 1031  | 1344  |
| otwocki .....   | 4424            | 743                            | 1158         | 902          | 866          | 755                            | 583  | 880  | 555  | 1125  | 1281  |
| wołomiński .....  | 11586           | 1920                           | 3229         | 2357         | 2237         | 1843                           | 1221   | 2415   | 1334   | 3044  | 3572  |
| <b>Podregion (Subregion)<br/>warszawski zachodni .....</b>    | <b>28502</b>    | <b>4725</b>                    | <b>7728</b>  | <b>5828</b>  | <b>5533</b>  | <b>4688</b>                    | <b>3640</b>  | <b>6421</b>  | <b>3436</b>  | <b>6756</b>   | <b>8249</b>   |
| Powiaty: <i>Powiats:</i>                                      |                 |                                |              |              |              |                                |  |  |  |   |   |
| grodziski .....   | 2510            | 469                            | 661          | 459          | 513          | 408                            | 350  | 607  | 347  | 593   | 613   |
| grójceński .....  | 3754            | 882                            | 1080         | 642          | 596          | 554                            | 319  | 827  | 497  | 964   | 1147  |
| piaseczyński .....  | 5941            | 771                            | 1657         | 1375         | 1172         | 966                            | 949  | 1339   | 650  | 1175  | 1828  |
| pruszkowski .....   | 5039            | 624                            | 1272         | 1079         | 1046         | 1018                           | 850  | 1126   | 651  | 1036  | 1376  |
| sochaczewski .....  | 3965            | 832                            | 1149         | 740          | 724          | 520                            | 369  | 902  | 454  | 1119  | 1121  |
| warszawski zachodni .....                                     | 3247            | 380                            | 795          | 675          | 725          | 672                            | 461  | 819  | 315  | 801   | 851   |
| żyrardowski .....   | 4046            | 767                            | 1114         | 858          | 757          | 550                            | 342  | 801  | 522  | 1068  | 1313  |

Źródło: dane Ministerstwa Pracy i Polityki Społecznej.  
Source: data of the Ministry of Labour and Social Policy.

TABL. 7 (30). BEZROBOTNI ZAREJESTROWANI WEDŁUG CZASU POZOSTAWANIA BEZ PRACY W 2012 R.

Stan w dniu 31 XII

REGISTERED UNEMPLOYED PERSONS BY DURATION OF UNEMPLOYMENT IN 2012

As of 31 XII

| WYSZCZEGÓLNIENIE<br>SPECIFICATION                           | Ogółem<br>Total | Według czasu pozostawania bez pracy <sup>a</sup><br>By duration of unemployment <sup>a</sup> |               |              |              |              |  |
|---|-----------------|--|---------------|--------------|--------------|--------------|--|
|   |                 | 1 miesiąc<br>i mniej<br>1 month<br>and less  | 1—3           | 3—6          | 6—12         | 12—24        | powyżej<br>24 miesięcy<br>more than<br>24 months |
|   |                 | <b>WOJEWÓDZTWO .....<br/>VOIVODSHIP</b>  | <b>271927</b> | <b>21419</b> | <b>46723</b> | <b>44977</b> | <b>51129</b>                                     |
| <b>Podregion (Subregion)<br/>ciechanowsko-płocki .....</b>  | <b>45681</b>    | <b>3775</b>  | <b>8043</b>   | <b>7415</b>  | <b>8620</b>  | <b>8661</b>  | <b>9167</b>                                      |
| Powiaty: Powiats:   |                 |  |               |              |              |              |  |
| ciechanowski .....  | 5792            | 531  | 1043          | 917          | 1089         | 1154         | 1058   |
| gostyniński .....   | 4337            | 365  | 721           | 648          | 814          | 901          | 888  |
| mławski .....   | 4623            | 449  | 851           | 827          | 911          | 829          | 756  |
| płocki .....  | 7767            | 724  | 1667          | 1346         | 1434         | 1409         | 1187   |
| płoński .....   | 6112            | 494  | 946           | 986          | 1152         | 1178         | 1356   |
| sierpecki .....   | 4735            | 296  | 672           | 662          | 894          | 956          | 1255   |
| żuromiński .....  | 4057            | 240  | 590           | 617          | 707          | 854          | 1049   |
| Miasto na prawach powiatu:<br>City with powiat status:      |                 |  |               |              |              |              |  |
| Płock .....   | 8258            | 676  | 1553          | 1412         | 1619         | 1380         | 1618   |
| <b>Podregion (Subregion)<br/>ostrolęcko-siedlecki .....</b> | <b>49632</b>    | <b>3651</b>  | <b>8093</b>   | <b>7810</b>  | <b>8991</b>  | <b>9827</b>  | <b>11260</b>                                     |
| Powiaty: Powiats:   |                 |  |               |              |              |              |  |
| łosicki .....   | 1950            | 184  | 427           | 320          | 322          | 322          | 375  |
| makowski .....  | 4879            | 254  | 554           | 660          | 789          | 1109         | 1513   |
| ostrolęcki .....  | 6084            | 399  | 796           | 855          | 973          | 1374         | 1687   |
| ostrowski .....   | 5303            | 324  | 837           | 744          | 957          | 990          | 1451   |
| przasnyski .....  | 3554            | 304  | 628           | 506          | 533          | 691          | 892  |
| pułtowski .....   | 4861            | 395  | 672           | 689          | 907          | 1083         | 1115   |
| siedlecki .....   | 3539            | 329  | 707           | 699          | 687          | 621          | 496  |
| sokolowski .....  | 2780            | 238  | 666           | 457          | 402          | 514          | 503  |
| węgrowski .....   | 4053            | 258  | 703           | 733          | 801          | 676          | 882  |
| wyszkowski .....  | 4421            | 380  | 807           | 909          | 1040         | 805          | 480  |
| Miasta na prawach powiatu:<br>Cities with powiat status:    |                 |  |               |              |              |              |  |
| Ostrolęka .....   | 4007            | 265  | 519           | 501          | 727          | 829          | 1166   |
| Siedlce .....   | 4201            | 321  | 777           | 737          | 853          | 813          | 700  |

<sup>a</sup> Od momentu rejestracji w urzędzie pracy; przedziały zostały domknięte prawostronnie, np. w przedziale 3—6 uwzględniono osoby, które pozostawały bez pracy 3 miesiące i 1 dzień do 6 miesięcy.

<sup>a</sup> From the date of registering in a labour office; intervals were shifted upward, e.g., in the interval 3—6, persons remaining unemployed from 3 months and 1 day up to 6 months were included.

TABL. 7 (30). **BEZROBOTNI ZAREJESTROWANI WEDŁUG CZASU POZOSTAWANIA BEZ PRACY W 2012 R. (dok.)**  
Stan w dniu 31 XII  
REGISTERED UNEMPLOYED PERSONS BY DURATION OF UNEMPLOYMENT IN 2012 (cont.)  
As of 31 XII

| WYSZCZEGÓLNIENIE<br>SPECIFICATION                          | Ogółem<br>Total | Według czasu pozostawania bez pracy <sup>a</sup><br>By duration of unemployment <sup>a</sup> |              |             |             |             |  |
|--|-----------------|--|--------------|-------------|-------------|-------------|--|
|  |                 | 1 miesiąc<br>i mniej<br>1 month<br>and less  | 1—3          | 3—6         | 6—12        | 12—24       | powyżej<br>24 miesięcy<br>more than<br>24 months |
|  |                 | <b>Podregion (Subregion)<br/>radomski .....</b>  | <b>63283</b> | <b>4528</b> | <b>9196</b> | <b>9267</b> | <b>10752</b>                                     |
| Powiaty: Powiats:  |                 |  |              |             |             |             |  |
| bialobrzegi .....  | 2358            | 218  | 363          | 396         | 379         | 458         | 544  |
| kozienski .....  | 4937            | 359  | 924          | 736         | 769         | 903         | 1246   |
| lipski .....   | 2835            | 302  | 558          | 523         | 430         | 468         | 554  |
| przysuski .....  | 5646            | 445  | 578          | 704         | 798         | 1113        | 2008   |
| radomski .....   | 17071           | 1128   | 2375         | 2513        | 2899        | 3377        | 4779   |
| szydlowiecki .....   | 5941            | 391  | 722          | 818         | 953         | 1373        | 1684   |
| zwoleński .....  | 3383            | 260  | 585          | 464         | 591         | 648         | 835  |
| Miasto na prawach powiatu:<br>City with powiat status:     |                 |  |              |             |             |             |  |
| Radom .....  | 21112           | 1425   | 3091         | 3113        | 3933        | 4316        | 5234   |
| <b>Podregion (Subregion)<br/>m.st. Warszawa .....</b>      | <b>49227</b>    | <b>3948</b>  | <b>8989</b>  | <b>8823</b> | <b>9670</b> | <b>7543</b> | <b>10254</b>                                     |
| Miasto na prawach powiatu:<br>City with powiat status:     |                 |  |              |             |             |             |  |
| m.st. Warszawa .....                                       | 49227           | 3948   | 8989         | 8823        | 9670        | 7543        | 10254  |
| <b>Podregion (Subregion)<br/>warszawski wschodni .....</b> | <b>35602</b>    | <b>2984</b>  | <b>6748</b>  | <b>6371</b> | <b>7505</b> | <b>6488</b> | <b>5506</b>                                      |
| Powiaty: Powiats:  |                 |  |              |             |             |             |  |
| garwoliński .....  | 5965            | 482  | 915          | 926         | 1174        | 1162        | 1306   |
| legionowski .....  | 4592            | 426  | 921          | 826         | 938         | 842         | 639  |
| miński .....   | 5330            | 475  | 1182         | 1005        | 1172        | 854         | 642  |
| nowodworski .....  | 3705            | 306  | 646          | 651         | 780         | 695         | 627  |
| otwocki .....  | 4424            | 405  | 976          | 946         | 1034        | 689         | 374  |
| wołomiński .....   | 11586           | 890  | 2108         | 2017        | 2407        | 2246        | 1918   |
| <b>Podregion (Subregion)<br/>warszawski zachodni .....</b> | <b>28502</b>    | <b>2533</b>  | <b>5654</b>  | <b>5291</b> | <b>5591</b> | <b>4919</b> | <b>4514</b>                                      |
| Powiaty: Powiats:  |                 |  |              |             |             |             |  |
| grodziski .....  | 2510            | 277  | 593          | 590         | 523         | 383         | 144  |
| grójceki .....   | 3754            | 313  | 760          | 701         | 717         | 653         | 610  |
| piaseczyński .....   | 5941            | 489  | 1235         | 1107        | 1178        | 1013        | 919  |
| pruskowski .....   | 5039            | 435  | 974          | 942         | 1003        | 871         | 814  |
| sochaczewski .....   | 3965            | 392  | 777          | 736         | 748         | 688         | 624  |
| warszawski zachodni .....                                  | 3247            | 293  | 640          | 562         | 619         | 590         | 543  |
| żyrardowski .....  | 4046            | 334  | 675          | 653         | 803         | 721         | 860  |

<sup>a</sup> Od momentu rejestracji w urzędzie pracy; przedziały zostały domknięte prawostronnie, np. w przedziale 3—6 uwzględniono osoby, które pozostawały bez pracy 3 miesiące i 1 dzień do 6 miesięcy.

Źródło: dane Ministerstwa Pracy i Polityki Społecznej.

<sup>a</sup> From the date of registering in a labour office; intervals were shifted upward, e.g., in the interval 3—6, persons remaining unemployed from 3 months and 1 day up to 6 months were included.

Source: data of the Ministry of Labour and Social Policy.

TABL. 8 (31). **BEZROBOTNI ZAREJESTROWANI WEDŁUG STAŻU PRACY W 2012 R.**  
Stan w dniu 31 XII  
REGISTERED UNEMPLOYED PERSONS BY WORK SENIORITY IN 2012  
As of 31 XII

| WYSZCZEGÓLNIENIE<br>SPECIFICATION                                 | Ogółem<br>Total | Bez stażu pracy<br>No work<br>seniority | Ze stażem <sup>a</sup><br>With work seniority <sup>a</sup> |              |              |              |              | powyżej 30 lat<br>more than<br>30 years |
|---|-----------------|---|--|--------------|--------------|--------------|--------------|---|
|   |                 |   | 1 rok i mniej<br>1 year<br>and less                        | 1—5          | 5—10         | 10—20        | 20—30        |   |
| <b>WOJEWÓDZTWO .....</b><br><b>VOIVODSHIP</b>                     | <b>271927</b>   | <b>55953</b>                            | <b>40753</b>   | <b>58487</b> | <b>38144</b> | <b>39529</b> | <b>28397</b> | <b>10664</b>                            |
| <b>Podregion (Subregion)</b><br><b>ciechanowsko-płocki .....</b>  | <b>45681</b>    | <b>8801</b>                             | <b>7140</b>  | <b>11277</b> | <b>6711</b>  | <b>6520</b>  | <b>4025</b>  | <b>1207</b>                             |
| Powiaty: Powiats:   |                 |   |  |              |              |              |              |   |
| ciechanowski .....  | 5792            | 859                                     | 806  | 1472         | 846          | 985          | 641          | 183                                     |
| gostyniński .....   | 4337            | 858                                     | 663  | 1022         | 641          | 609          | 405          | 139                                     |
| miawski .....   | 4623            | 827                                     | 649  | 1189         | 751          | 658          | 416          | 133                                     |
| płocki .....  | 7767            | 1548                                    | 1349   | 1950         | 1118         | 1100         | 570          | 132                                     |
| płoński .....   | 6112            | 1275                                    | 778  | 1645         | 939          | 856          | 471          | 148                                     |
| sierpecki .....   | 4735            | 1133                                    | 811  | 1163         | 644          | 572          | 335          | 77                                      |
| żuromiński .....  | 4057            | 1030                                    | 589  | 1050         | 587          | 522          | 241          | 38                                      |
| Miasto na prawach powiatu:<br>City with powiat status:            |                 |   |  |              |              |              |              |   |
| Płock .....   | 8258            | 1271                                    | 1495   | 1786         | 1185         | 1218         | 946          | 357                                     |
| <b>Podregion (Subregion)</b><br><b>ostrolęcko-siedlecki .....</b> | <b>49632</b>    | <b>13330</b>                            | <b>7713</b>  | <b>11793</b> | <b>6153</b>  | <b>5816</b>  | <b>3577</b>  | <b>1250</b>                             |
| Powiaty: Powiats:   |                 |   |  |              |              |              |              |   |
| łosicki .....   | 1950            | 811                                     | 198  | 409          | 201          | 186          | 105          | 40                                      |
| makowski .....  | 4879            | 1695                                    | 716  | 1057         | 546          | 489          | 301          | 75                                      |
| ostrolęcki .....  | 6084            | 1744                                    | 949  | 1522         | 785          | 671          | 326          | 87                                      |
| ostrowski .....   | 5303            | 1466                                    | 1116   | 1234         | 586          | 480          | 309          | 112                                     |
| przasnyski .....  | 3554            | 1255                                    | 484  | 779          | 403          | 342          | 227          | 64                                      |
| pultuski .....  | 4861            | 1189                                    | 662  | 1292         | 687          | 639          | 305          | 87                                      |
| siedlecki .....   | 3539            | 872                                     | 728  | 869          | 397          | 356          | 232          | 85                                      |
| sokolowski .....  | 2780            | 710                                     | 444  | 675          | 342          | 331          | 203          | 75                                      |
| węgrowski .....   | 4053            | 890                                     | 490  | 985          | 581          | 633          | 328          | 146                                     |
| wyszkowski .....  | 4421            | 1278                                    | 447  | 1016         | 609          | 527          | 417          | 127                                     |
| Miasta na prawach powiatu:<br>Cities with powiat status:          |                 |   |  |              |              |              |              |   |
| Ostrolęka .....   | 4007            | 724                                     | 645  | 912          | 525          | 605          | 440          | 156                                     |
| Siedlce .....   | 4201            | 696                                     | 834  | 1043         | 491          | 557          | 384          | 196                                     |

<sup>a</sup> Przedziały zostały domknięte prawostronnie, np. w przedziale 1—5 uwzględniono osoby, które pracowały 1 rok i 1 dzień do 5 lat.  
<sup>a</sup> Intervals were shifted upward, e.g., in the interval 1—5, persons who worked 1 year and 1 day up to 5 years were included.

TABL. 8 (31). **BEZROBOTNI ZAREJESTROWANI WEDŁUG STAŻU PRACY W 2012 R. (dok.)**  
Stan w dniu 31 XII  
REGISTERED UNEMPLOYED PERSONS BY WORK SENIORITY IN 2012 (cont.)  
As of 31 XII

| WYSZCZEGÓLNIENIE<br>SPECIFICATION                          | Ogółem<br>Total | Bez stażu<br>pracy<br>No work<br>seniority | Ze stażem <sup>a</sup><br>With work seniority <sup>a</sup> |              |              |             |              |   |
|--|-----------------|--|--|--------------|--------------|-------------|--------------|---|
|  |                 |  | 1 rok i mniej<br>1 year<br>and less                        | 1—5          | 5—10         | 10—20       | 20—30        | powyżej 30 lat<br>more than<br>30 years |
|  |                 |  | <b>Podregion (Subregion)<br/>radomski .....</b>            | <b>63283</b> | <b>15573</b> | <b>9263</b> | <b>13619</b> | <b>8705</b>                             |
| Powiaty: Powiats:  |                 |  |  |              |              |             |              |   |
| bialobrzeczki .....  | 2358            | 582  | 383  | 589          | 317          | 263         | 171          | 53                                      |
| kozienicki .....   | 4937            | 1213                                       | 635  | 1100         | 648          | 740         | 469          | 132                                     |
| lipski .....   | 2835            | 830  | 495  | 706          | 307          | 288         | 150          | 59                                      |
| przysuski .....  | 5646            | 1774                                       | 566  | 1195         | 800          | 803         | 437          | 71                                      |
| radomski .....   | 17071           | 4365                                       | 2513   | 3511         | 2464         | 2376        | 1457         | 385                                     |
| szydlowiecki .....   | 5941            | 1149                                       | 847  | 1430         | 939          | 982         | 469          | 125                                     |
| zwoleński .....  | 3383            | 1093                                       | 322  | 912          | 397          | 419         | 179          | 61                                      |
| Miasto na prawach powiatu:<br>City with powiat status:     |                 |  |  |              |              |             |              |   |
| Radom .....  | 21112           | 4567                                       | 3502   | 4176         | 2833         | 3065        | 2302         | 667                                     |
| <b>Podregion (Subregion)<br/>m.st. Warszawa .....</b>      | <b>49227</b>    | <b>6028</b>                                | <b>9017</b>  | <b>9005</b>  | <b>6877</b>  | <b>7805</b> | <b>7112</b>  | <b>3383</b>                             |
| Miasto na prawach powiatu:<br>City with powiat status:     |                 |  |  |              |              |             |              |   |
| m.st. Warszawa .....                                       | 49227           | 6028                                       | 9017   | 9005         | 6877         | 7805        | 7112         | 3383                                    |
| <b>Podregion (Subregion)<br/>warszawski wschodni .....</b> | <b>35602</b>    | <b>6780</b>                                | <b>4324</b>  | <b>7280</b>  | <b>5551</b>  | <b>5637</b> | <b>4433</b>  | <b>1597</b>                             |
| Powiaty: Powiats:  |                 |  |  |              |              |             |              |   |
| garwoliński .....  | 5965            | 1546                                       | 710  | 1376         | 843          | 783         | 512          | 195                                     |
| legionowski .....  | 4592            | 812  | 499  | 878          | 719          | 813         | 609          | 262                                     |
| miński .....   | 5330            | 858  | 767  | 1110         | 802          | 887         | 652          | 254                                     |
| nowodworski .....  | 3705            | 680  | 507  | 801          | 568          | 574         | 424          | 151                                     |
| otwocki .....  | 4424            | 699  | 585  | 878          | 625          | 785         | 604          | 248                                     |
| wołomiński .....   | 11586           | 2185                                       | 1256   | 2237         | 1994         | 1795        | 1632         | 487                                     |
| <b>Podregion (Subregion)<br/>warszawski zachodni .....</b> | <b>28502</b>    | <b>5441</b>                                | <b>3296</b>  | <b>5513</b>  | <b>4147</b>  | <b>4815</b> | <b>3616</b>  | <b>1674</b>                             |
| Powiaty: Powiats:  |                 |  |  |              |              |             |              |   |
| grodziski .....  | 2510            | 386  | 384  | 514          | 333          | 397         | 350          | 146                                     |
| grójcecki .....  | 3754            | 1073                                       | 405  | 737          | 520          | 530         | 345          | 144                                     |
| piaseczyński .....   | 5941            | 1053                                       | 522  | 1060         | 909          | 1152        | 841          | 404                                     |
| pruskowski .....   | 5039            | 847  | 499  | 951          | 726          | 880         | 780          | 356                                     |
| sochaczewski .....   | 3965            | 1057                                       | 403  | 795          | 581          | 586         | 396          | 147                                     |
| warszawski zachodni .....                                  | 3247            | 469  | 285  | 551          | 499          | 644         | 478          | 321                                     |
| żyrardowski .....  | 4046            | 556  | 798  | 905          | 579          | 626         | 426          | 156                                     |

<sup>a</sup> Przedziały zostały domknięte prawostronnie, np. w przedziale 1—5 uwzględniono osoby, które pracowały 1 rok i 1 dzień do 5 lat.  
Źródło: dane Ministerstwa Pracy i Polityki Społecznej.

<sup>a</sup> Intervals were shifted upward, e.g., in the interval 1—5, persons who worked 1 year and 1 day up to 5 years were included.  
Source: data of the Ministry of Labour and Social Policy.

TABL. 9 (32). **BEZROBOTNI ZAREJESTROWANI BĘDĄCY W SZCZEGÓLNEJ SYTUACJI NA RYNKU PRACY W 2012 R.**  
Stan w dniu 31 XII  
REGISTERED UNEMPLOYED PERSONS WITH A SPECIFIC SITUATION ON THE LABOUR MARKET  
IN 2012  
As of 31 XII

| WYSZCZEGÓLNIENIE<br>SPECIFICATION                                 | W wieku Aged                         |                                      | Długotrwale<br>bezrobotni <sup>a</sup><br>Long-term<br>unemployed <sup>a</sup> | Bez kwalifikacji<br>zawodowych<br>Without occupa-<br>tional qualifications | Samotnie wychowu-<br>jący co najmniej<br>jedno dziecko<br>w wieku do 18 roku<br>życia<br>Bringing up<br>single-handed<br>at least one child<br>aged 18 and below | Niepełnosprawni<br>Disabled |
|---|--------------------------------------|--------------------------------------|--|--|--|-----------------------------|
|   | 24 lata i mniej<br>24 years and less | 50 lat i więcej<br>50 years and more |  |  |  |                             |
| <b>WOJEWÓDZTWO .....</b><br><b>VOIVODSHIP</b>                     | <b>49502</b>                         | <b>66512</b>                         | <b>141441</b>  | <b>88208</b>   | <b>18193</b>   | <b>10054</b>                |
| <b>Podregion (Subregion)</b><br><b>ciechanowsko-płocki .....</b>  | <b>9319</b>                          | <b>9912</b>                          | <b>24720</b>   | <b>13573</b>   | <b>3347</b>  | <b>1762</b>                 |
| Powiaty: Powiats:   |                                      |                                      |  |  |  |                             |
| ciechanowski .....  | 1064                                 | 1546                                 | 3102   | 1929   | 388  | 194                         |
| gostyński .....   | 897                                  | 950                                  | 2473   | 1833   | 308  | 119                         |
| mławski .....   | 991                                  | 1065                                 | 2183   | 1120   | 277  | 189                         |
| płocki .....  | 1722                                 | 1344                                 | 3969   | 2087   | 570  | 238                         |
| płoński .....   | 1378                                 | 1333                                 | 3238   | 2879   | 477  | 194                         |
| sierpecki .....   | 1096                                 | 863                                  | 2877   | 1216   | 350  | 254                         |
| żuromiński .....  | 977                                  | 752                                  | 2454   | 940  | 150  | 80                          |
| Miasto na prawach powiatu:<br>City with powiat status:            |                                      |                                      |  |  |  |                             |
| Płock .....   | 1194                                 | 2059                                 | 4424   | 1569   | 827  | 494                         |
| <b>Podregion (Subregion)</b><br><b>ostrolęcko-siedlecki .....</b> | <b>12697</b>                         | <b>9400</b>                          | <b>27228</b>   | <b>15294</b>   | <b>2996</b>  | <b>1773</b>                 |
| Powiaty: Powiats:   |                                      |                                      |  |  |  |                             |
| łosicki .....   | 504                                  | 352                                  | 1022   | 467  | 107  | 55                          |
| makowski .....  | 1317                                 | 930                                  | 3177   | 2992   | 259  | 96                          |
| ostrolęcki .....  | 1779                                 | 943                                  | 3646   | 1170   | 290  | 135                         |
| ostrowski .....   | 1350                                 | 928                                  | 3072   | 1691   | 338  | 227                         |
| przasnyski .....  | 976                                  | 651                                  | 2049   | 1053   | 226  | 147                         |
| pułtuski .....  | 1290                                 | 892                                  | 2879   | 1565   | 344  | 114                         |
| siedlecki .....   | 1056                                 | 506                                  | 1544   | 813  | 206  | 146                         |
| sokolowski .....  | 850                                  | 477                                  | 1371   | 596  | 167  | 106                         |
| węgrowski .....   | 1112                                 | 823                                  | 2000   | 1642   | 228  | 107                         |
| wyszkowski .....  | 1183                                 | 898                                  | 1929   | 1669   | 179  | 170                         |
| Miasta na prawach powiatu:<br>Cities with powiat status:          |                                      |                                      |  |  |  |                             |
| Ostrolęka .....   | 590                                  | 1010                                 | 2438   | 685  | 333  | 220                         |
| Siedlce .....   | 690                                  | 990                                  | 2101   | 951  | 319  | 250                         |

<sup>a</sup> Pozostający w rejestrze powiatowego urzędu pracy łącznie przez okres ponad 12 miesięcy w okresie ostatnich 2 lat, z wyłączeniem okresów odbywania stażu i przygotowania zawodowego.

<sup>a</sup> Remaining in the register rolls of the powiat labour office for the overall period of over 12 months during the last two years, excluding the periods of undergoing a traineeship and on a job occupational training.

TABL. 9 (32). **BEZROBOTNI ZAREJESTROWANI BĘDĄCY W SZCZEGÓLNEJ SYTUACJI NA RYNKU PRACY W 2012 R. (dok.)**  
Stan w dniu 31 XII  
REGISTERED UNEMPLOYED PERSONS WITH A SPECIFIC SITUATION ON THE LABOUR MARKET  
IN 2012 (cont.)  
As of 31 XII

| WYSZCZEGÓLNIENIE<br>SPECIFICATION                             | W wieku <i>Aged</i>                         |   | Długotrwale<br>bezrobotni <sup>a</sup><br><i>Long-term<br/>unemployed<sup>a</sup></i> | Bez kwalifikacji<br>zawodowych<br><i>Without occupa-<br/>tional qualifications</i> | Samotnie wychowu-<br>jący co najmniej<br>jedno dziecko<br>w wieku do 18 roku<br>życia<br><i>Bringing up<br/>single-handed<br/>at least one child<br/>aged 18 and below</i> | Niepełnosprawni<br><i>Disabled</i> |
|---|---|---|---|--|--|------------------------------------|
|   | 24 lata i mniej<br><i>24 years and less</i> | 50 lat i więcej<br><i>50 years and more</i> |   |  |  |                                    |
| <b>Podregion (Subregion)<br/>radomski.....</b>                | <b>11962</b>                                | <b>14435</b>                                | <b>39350</b>  | <b>21805</b>   | <b>2890</b>  | <b>2415</b>                        |
| Powiaty: <i>Powiats:</i>                                      |   |   |   |  |  |                                    |
| białobrzeski .....  | 721   | 545   | 1312  | 889  | 50   | 45                                 |
| koziernicki .....   | 1078  | 1167  | 3012  | 1630   | 247  | 113                                |
| lipski.....   | 762   | 557   | 1636  | 779  | 133  | 109                                |
| przysuski.....  | 1246  | 1128  | 3857  | 2391   | 135  | 106                                |
| radomski .....  | 3531  | 3452  | 10587   | 5954   | 608  | 423                                |
| szydlowiecki .....  | 1081  | 1262  | 3867  | 2115   | 153  | 211                                |
| zwoleński .....   | 932   | 617   | 2070  | 1090   | 137  | 57                                 |
| Miasto na prawach powiatu:<br><i>City with powiat status:</i> |   |   |   |  |  |                                    |
| Radom .....   | 2611  | 5707  | 13009   | 6957   | 1427   | 1351                               |
| <b>Podregion (Subregion)<br/>m.st. Warszawa .....</b>         | <b>4179</b>                                 | <b>15806</b>                                | <b>21923</b>  | <b>15284</b>   | <b>4401</b>  | <b>1977</b>                        |
| Miasto na prawach powiatu:<br><i>City with powiat status:</i> |   |   |   |  |  |                                    |
| m.st. Warszawa .....  | 4179  | 15806                                       | 21923   | 15284  | 4401   | 1977                               |
| <b>Podregion (Subregion)<br/>warszawski wschodni.....</b>     | <b>6620</b>                                 | <b>9119</b>                                 | <b>15673</b>  | <b>12619</b>   | <b>2332</b>  | <b>1096</b>                        |
| Powiaty: <i>Powiats:</i>                                      |   |   |   |  |  |                                    |
| garwoliński.....  | 1538  | 1225  | 3051  | 2770   | 243  | 84                                 |
| legionowski .....   | 634   | 1223  | 1925  | 1152   | 393  | 182                                |
| miński .....  | 1093  | 1314  | 2006  | 1605   | 353  | 232                                |
| nowodworski.....  | 692   | 993   | 1754  | 1602   | 326  | 209                                |
| otwocki.....  | 743   | 1226  | 1604  | 1642   | 294  | 146                                |
| wołomiński .....  | 1920  | 3138  | 5333  | 3848   | 723  | 243                                |
| <b>Podregion (Subregion)<br/>warszawski zachodni.....</b>     | <b>4725</b>                                 | <b>7840</b>                                 | <b>12547</b>  | <b>9633</b>  | <b>2227</b>  | <b>1031</b>                        |
| Powiaty: <i>Powiats:</i>                                      |   |   |   |  |  |                                    |
| grodziski .....   | 469   | 689   | 787   | 798  | 224  | 136                                |
| grójcecki .....   | 882   | 882   | 1730  | 961  | 256  | 103                                |
| piaseczyński .....  | 771   | 1647  | 2547  | 2519   | 409  | 182                                |
| pruszkowski .....   | 624   | 1597  | 2201  | 1417   | 397  | 215                                |
| sochaczewski .....  | 832   | 957   | 1787  | 1486   | 320  | 125                                |
| warszawski zachodni .....                                     | 380   | 1097  | 1423  | 1126   | 203  | 71                                 |
| żyrardowski .....   | 767   | 971   | 2072  | 1326   | 418  | 199                                |

<sup>a</sup> Pozostający w rejestrze powiatowego urzędu pracy łącznie przez okres ponad 12 miesięcy w okresie ostatnich 2 lat, z wyłączeniem okresów odbywania stażu i przygotowania zawodowego.

Źródło: dane Ministerstwa Pracy i Polityki Społecznej.

<sup>a</sup> Remaining in the register rolls of the powiat labour office for the overall period of over 12 months during the last two years, excluding the periods of undergoing a traineeship and on a job occupational training.

Source: data of the Ministry of Labour and Social Policy.

TABLE 10 (33). POSZKODOWANI W WYPADKACH PRZY PRACY<sup>a</sup> ORAZ LICZBA DNI NIEZDOLNOŚCI DO PRACY  
 SPOWODOWANEJ WYPADKAMI W 2012 R.  
 PERSONS INJURED IN ACCIDENTS AT WORK<sup>a</sup> AS WELL AS THE NUMBER OF DAYS INABILITY  
 TO WORK CAUSED BY ACCIDENTS IN 2012

| WYSZCZEGÓLNIENIE<br>SPECIFICATION                           | Poszkodowani Persons injured |                                       |   |                     |                      | Liczba dni niezdolności do pracy<br>Number of days inability to work |   |
|---|------------------------------|---------------------------------------|---|---------------------|----------------------|--|---|
|   | ogółem<br>total              | w tym<br>kobiety<br>of which<br>women | z liczby ogółem — w wypadkach<br>of total number — in accidents |                     |                      | ogółem<br>total  | na 1 poszkodowanego <sup>b</sup><br>per injured person <sup>b</sup> |
|   |                              |                                       | śmiertelnych<br>fatal   | ciężkich<br>serious | lżejszych<br>lighter |  |   |
| <b>WOJEWÓDZTWO .....<br/>VOIVODSHIP</b>                     | <b>10799</b>                 | <b>3885</b>                           | <b>58</b>   | <b>66</b>           | <b>10675</b>         | <b>447198</b>  | <b>41,6</b>   |
| <b>Podregion (Subregion)<br/>ciechanowsko-płocki .....</b>  | <b>1083</b>                  | <b>395</b>                            | <b>8</b>  | <b>8</b>            | <b>1067</b>          | <b>45949</b>   | <b>42,7</b>   |
| Powiaty: Powiats:   |                              |                                       |   |                     |                      |  |   |
| ciechanowski .....  | 115                          | 47                                    | 2   | —                   | 113                  | 5877   | 52,0  |
| gostyniński .....   | 66                           | 22                                    | 1   | —                   | 65                   | 3259   | 50,1  |
| mławski .....   | 118                          | 41                                    | 1   | 3                   | 114                  | 5199   | 44,4  |
| płocki .....  | 126                          | 40                                    | 1   | 1                   | 124                  | 5584   | 44,0  |
| płoński .....   | 80                           | 36                                    | —   | 2                   | 78                   | 3345   | 41,8  |
| sierpecki .....   | 65                           | 30                                    | —   | —                   | 65                   | 2698   | 41,5  |
| żuromiński .....  | 25                           | 6                                     | —   | —                   | 25                   | 1429   | 57,2  |
| Miasto na prawach powiatu:<br>City with powiat status:      |                              |                                       |   |                     |                      |  |   |
| Płock .....   | 488                          | 173                                   | 3   | 2                   | 483                  | 18558  | 38,3  |
| <b>Podregion (Subregion)<br/>ostrolęcko-siedlecki .....</b> | <b>1200</b>                  | <b>390</b>                            | <b>8</b>  | <b>10</b>           | <b>1182</b>          | <b>59607</b>   | <b>50,0</b>   |
| Powiaty: Powiats:   |                              |                                       |   |                     |                      |  |   |
| łosicki .....   | 32                           | 3                                     | —   | —                   | 32                   | 1490   | 46,6  |
| makowski .....  | 51                           | 18                                    | —   | 3                   | 48                   | 2613   | 51,2  |
| ostrolęcki .....  | 66                           | 19                                    | —   | 1                   | 65                   | 2726   | 41,3  |
| ostrowski .....   | 66                           | 18                                    | —   | 1                   | 65                   | 3876   | 58,7  |
| przasnyski .....  | 37                           | 14                                    | —   | 1                   | 36                   | 1979   | 53,5  |
| pultuski .....  | 49                           | 21                                    | 1   | —                   | 48                   | 2342   | 48,8  |
| siedlecki .....   | 63                           | 13                                    | —   | 1                   | 62                   | 3199   | 50,8  |
| sokołowski .....  | 217                          | 78                                    | 1   | 1                   | 215                  | 11341  | 52,5  |
| węgrowski .....   | 90                           | 35                                    | 1   | —                   | 89                   | 4903   | 55,1  |
| wyszkowski .....  | 79                           | 30                                    | 4   | 2                   | 73                   | 3732   | 49,8  |
| Miasta na prawach powiatu:<br>Cities with powiat status:    |                              |                                       |   |                     |                      |  |   |
| Ostrolęka .....   | 194                          | 76                                    | —   | —                   | 194                  | 7864   | 40,5  |
| Siedlce .....   | 256                          | 65                                    | 1   | —                   | 255                  | 13542  | 53,1  |

<sup>a</sup> Zgłoszone w ciągu roku; bez wypadków w gospodarstwach indywidualnych w rolnictwie. <sup>b</sup> Bez osób poszkodowanych w wypadkach śmiertelnych oraz bez liczby dni niezdolności do pracy dla tych osób.

<sup>a</sup> Registered during year; excluding accidents in private farms in agriculture. <sup>b</sup> Excluding persons injured in fatal accidents and without the number of days inability to work of these persons.

TABL. 10 (33). **POSZKODOWANI W WYPADKACH PRZY PRACY<sup>a</sup> ORAZ LICZBA DNI NIEZDOLNOŚCI DO PRACY SPOWODOWANEJ WYPADKAMI W 2012 R. (dok.)**  
**PERSONS INJURED IN ACCIDENTS AT WORK<sup>a</sup> AS WELL AS THE NUMBER OF DAYS INABILITY TO WORK CAUSED BY ACCIDENTS IN 2012 (cont.)**

| WYSZCZEGÓLNIENIE<br>SPECIFICATION                             | Poszkodowani <i>Persons injured</i> |  |  |                            |                             | Liczba dni niezdolności do pracy<br><i>Number of days inability to work</i> |   |
|---|-------------------------------------|--|--|----------------------------|-----------------------------|---|---|
|   | ogółem<br><i>total</i>              | w tym kobiety<br><i>of which women</i> | z liczby ogółem — w wypadkach<br><i>of total number — in accidents</i> |                            |                             | ogółem<br><i>total</i>  | na 1 poszkodowanego <sup>b</sup><br><i>per injured person<sup>b</sup></i> |
|   |                                     |  | śmiertelnych<br><i>fatal</i>   | ciężkich<br><i>serious</i> | lżejszych<br><i>lighter</i> |   |   |
| <b>Podregion (Subregion)<br/>radomski.....</b>                | <b>603</b>                          | <b>254</b>                             | <b>5</b>   | <b>6</b>                   | <b>592</b>                  | <b>32664</b>  | <b>54,5</b>   |
| Powiaty: <i>Powiats:</i>                                      |                                     |  |  |                            |                             |   |   |
| białobrzeski .....  | 18                                  | 3                                      | 1  | —                          | 17                          | 799   | 45,1  |
| koziernicki .....   | 70                                  | 31                                     | —  | —                          | 70                          | 4814  | 68,8  |
| lipski.....   | 12                                  | 4                                      | —  | —                          | 12                          | 1011  | 84,3  |
| przysuski.....  | 12                                  | 4                                      | —  | —                          | 12                          | 673   | 56,1  |
| radomski.....   | 87                                  | 31                                     | —  | 2                          | 85                          | 5051  | 58,1  |
| sztydlowiecki .....   | 37                                  | 16                                     | 1  | —                          | 36                          | 1462  | 39,8  |
| zwoleniński .....   | 11                                  | 2                                      | —  | —                          | 11                          | 494   | 44,9  |
| Miasto na prawach powiatu:<br><i>City with powiat status:</i> |                                     |  |  |                            |                             |   |   |
| Radom .....   | 356                                 | 163                                    | 3  | 4                          | 349                         | 18360   | 52,0  |
| <b>Podregion (Subregion)<br/>m.st. Warszawa .....</b>         | <b>5694</b>                         | <b>2100</b>                            | <b>22</b>  | <b>23</b>                  | <b>5649</b>                 | <b>208711</b>   | <b>36,8</b>   |
| Miasto na prawach powiatu:<br><i>City with powiat status:</i> |                                     |  |  |                            |                             |   |   |
| m.st. Warszawa.....   | 5694                                | 2100                                   | 22   | 23                         | 5649                        | 208711  | 36,8  |
| <b>Podregion (Subregion)<br/>warszawski wschodni...</b>       | <b>864</b>                          | <b>298</b>                             | <b>7</b>   | <b>7</b>                   | <b>850</b>                  | <b>41880</b>  | <b>48,8</b>   |
| Powiaty: <i>Powiats:</i>                                      |                                     |  |  |                            |                             |   |   |
| garwoliński.....  | 81                                  | 15                                     | —  | —                          | 81                          | 3983  | 49,2  |
| legionowski .....   | 83                                  | 34                                     | 1  | —                          | 82                          | 3563  | 42,9  |
| miński .....  | 200                                 | 57                                     | 4  | 1                          | 195                         | 10730   | 54,5  |
| nowodworski.....  | 108                                 | 38                                     | —  | 1                          | 107                         | 4215  | 39,0  |
| otwocki.....  | 168                                 | 60                                     | 1  | 4                          | 163                         | 9449  | 56,6  |
| wołomiński .....  | 224                                 | 94                                     | 1  | 1                          | 222                         | 9940  | 44,6  |
| <b>Podregion (Subregion)<br/>warszawski zachodni....</b>      | <b>1355</b>                         | <b>448</b>                             | <b>8</b>   | <b>12</b>                  | <b>1335</b>                 | <b>58387</b>  | <b>43,3</b>   |
| Powiaty: <i>Powiats:</i>                                      |                                     |  |  |                            |                             |   |   |
| grodziski .....   | 120                                 | 36                                     | 2  | 1                          | 117                         | 4954  | 42,0  |
| grójcecki .....   | 94                                  | 41                                     | —  | 1                          | 93                          | 4827  | 51,4  |
| piaseczyński .....  | 313                                 | 124                                    | 1  | 1                          | 311                         | 13250   | 42,5  |
| pruskowski.....   | 340                                 | 86                                     | 3  | 6                          | 331                         | 14462   | 42,9  |
| sochaczewski .....  | 180                                 | 63                                     | —  | 1                          | 179                         | 8196  | 45,5  |
| warszawski zachodni .....                                     | 240                                 | 66                                     | 2  | 1                          | 237                         | 9606  | 40,4  |
| żyrardowski .....   | 68                                  | 32                                     | —  | 1                          | 67                          | 3092  | 45,5  |

<sup>a</sup> Zgłoszone w ciągu roku; bez wypadków w gospodarstwach indywidualnych w rolnictwie. <sup>b</sup> Bez osób poszkodowanych w wypadkach śmiertelnych oraz bez liczby dni niezdolności do pracy dla tych osób.

<sup>a</sup> Registered during year; excluding accidents in private farms in agriculture. <sup>b</sup> Excluding persons injured in fatal accidents and without the number of days inability to work of these persons.

TABLE 11 (34). **ZATRUDNIENI W WARUNKACH ZAGROŻENIA<sup>a</sup> W 2012 R.**  
Stan w dniu 31 XII  
**PERSONS WORKING IN HAZARDOUS CONDITIONS<sup>a</sup> IN 2012**  
As of 31 XII

| WYSZCZEGÓLNIENIE<br>SPECIFICATION                                 | Ogółem<br>Grand total |  | Zagrożenie Hazard                         |  |   |  |  |  |
|---|-----------------------|--|---|--|---|--|--|--|
|   |                       |  | związane<br>connected with                |  |   |  | czynnikami mechanicznymi<br>związanymi z maszynami<br>szczególnie niebezpiecznymi<br>connected with mechanical<br>factors related to particularly<br>dangerous machinery |  |
|   |                       |  | ze środowiskiem pracy<br>work environment |  | z uciążliwością pracy<br>strenuous conditions |  |  |  |
|   | ogółem<br>grand total | w tym przez<br>jedną grupę<br>czynników<br>of which one<br>group of<br>factors | razem<br>total                            | w tym przez<br>jedną grupę<br>czynników<br>of which one<br>group of<br>factors | razem<br>total                                | w tym przez<br>jedną grupę<br>czynników<br>of which one<br>group of<br>factors | razem<br>total   | w tym przez<br>jedną grupę<br>czynników<br>of which one<br>group of<br>factors |
| <b>WOJEWÓDZTWO .....</b><br><b>VOIVODSHIP</b>                     | <b>38970</b>          | <b>35122</b>   | <b>18044</b>                              | <b>15437</b>   | <b>15061</b>                                  | <b>14422</b>   | <b>5865</b>  | <b>5263</b>  |
| <b>Podregion (Subregion)</b><br><b>ciechanowsko-płocki .....</b>  | <b>2065</b>           | <b>1852</b>  | <b>1217</b>                               | <b>1145</b>  | <b>447</b>                                    | <b>410</b>   | <b>401</b>   | <b>297</b>   |
| Powiaty: Powiats:   |                       |  |   |  |   |  |  |  |
| ciechanowski .....  | 105                   | 52   | 86  | 33   | —   | —  | 19   | 19   |
| gostyński .....   | 100                   | 99   | 50  | 50   | 10  | 10   | 40   | 39   |
| mławski .....   | 399                   | 395  | 321                                       | 317  | 47  | 47   | 31   | 31   |
| płocki .....  | 309                   | 259  | 251                                       | 247  | 3   | 2  | 55   | 10   |
| płoński .....   | 114                   | 114  | 76  | 76   | 17  | 17   | 21   | 21   |
| sierpecki .....   | 129                   | 129  | 94  | 94   | 20  | 20   | 15   | 15   |
| żuromiński .....  | 12                    | 12   | 4   | 4  | —   | —  | 8  | 8  |
| Miasta na prawach powiatu:<br>City with powiat status:            |                       |  |   |  |   |  |  |  |
| Płock .....   | 897                   | 792  | 335                                       | 324  | 350   | 314  | 212  | 154  |
| <b>Podregion (Subregion)</b><br><b>ostrolęcko-siedlecki .....</b> | <b>3804</b>           | <b>3264</b>  | <b>2797</b>                               | <b>2515</b>  | <b>719</b>                                    | <b>546</b>   | <b>288</b>   | <b>203</b>   |
| Powiaty: Powiats:   |                       |  |   |  |   |  |  |  |
| łosicki .....   | 25                    | 25   | 21  | 21   | —   | —  | 4  | 4  |
| makowski .....  | 40                    | 40   | 39  | 39   | —   | —  | 1  | 1  |
| ostrolęcki .....  | 254                   | 186  | 106                                       | 41   | 79  | 79   | 69   | 66   |
| ostrowski .....   | 250                   | 220  | 139                                       | 135  | 72  | 50   | 39   | 35   |
| przasnyski .....  | 33                    | 33   | 19  | 19   | —   | —  | 14   | 14   |
| pultuski .....  | 68                    | 50   | 32  | 32   | —   | —  | 36   | 18   |
| siedlecki .....   | 418                   | 348  | 204                                       | 204  | 204   | 134  | 10   | 10   |
| sokolowski .....  | 1628                  | 1623   | 1613                                      | 1613   | 6   | 6  | 9  | 4  |
| węgrowski .....   | 101                   | 99   | 85  | 83   | —   | —  | 16   | 16   |
| wyszkowski .....  | 11                    | 11   | 7   | 7  | —   | —  | 4  | 4  |
| Miasta na prawach powiatu:<br>Cities with powiat status:          |                       |  |   |  |   |  |  |  |
| Ostrolęka .....   | 327                   | 327  | 97  | 97   | 224   | 224  | 6  | 6  |
| Siedlce .....   | 649                   | 302  | 435                                       | 224  | 134   | 53   | 80   | 25   |

<sup>a</sup> Liczeni tylko jeden raz w grupie czynnika przeważającego, tzn. mającego największe szkodliwe znaczenie na danym stanowisku pracy; dane dotyczą podmiotów, w których liczba pracujących przekracza 9 osób.

<sup>a</sup> Listed only once by predominant factor, i.e., the factor having the most hazardous effect at a given work post; data concern entities employing more than 9 persons.

TABL. 11 (34). ZATRUDNIENI W WARUNKACH ZAGROŻENIA <sup>a</sup> W 2012 R. (dok.)  
Stan w dniu 31 XII  
PERSONS WORKING IN HAZARDOUS CONDITIONS <sup>a</sup> IN 2012 (cont.)  
As of 31 XII

| WYSZCZEGÓLNIENIE<br>SPECIFICATION                          | Ogółem<br>Grand total |  | Zagrożenie Hazard                         |  |   |  |  |  |
|--|-----------------------|--|---|--|---|--|--|--|
|  |                       |  | związane<br>connected with                |  |   |  | czynnikami mechanicznymi<br>związanymi z maszynami<br>szczególnie niebezpiecznymi<br>connected with mechanical<br>factors related to particularly<br>dangerous machinery |  |
|  |                       |  | ze środowiskiem pracy<br>work environment |  | z uciążliwością pracy<br>strenuous conditions |  |  |  |
|  | ogółem<br>grand total | w tym przez<br>jedną grupę<br>czynników<br>of which one<br>group of<br>factors | razem<br>total                            | w tym przez<br>jedną grupę<br>czynników<br>of which one<br>group of<br>factors | razem<br>total                                | w tym przez<br>jedną grupę<br>czynników<br>of which one<br>group of<br>factors | razem<br>total   | w tym przez<br>jedną grupę<br>czynników<br>of which one<br>group of<br>factors |
| <b>Podregion (Subregion)<br/>radomski .....</b>            | <b>2567</b>           | <b>2364</b>  | <b>1977</b>                               | <b>1827</b>  | <b>309</b>                                    | <b>299</b>   | <b>281</b>   | <b>238</b>   |
| Powiaty: Powiats:  |                       |  |   |  |   |  |  |  |
| białobrzeski .....   | 274                   | 274  | 274                                       | 274  | —   | —  | —  | —  |
| kozienicki .....   | 819                   | 733  | 627                                       | 541  | 137   | 137  | 55   | 55   |
| lipski .....   | 42                    | 17   | 13  | 13   | —   | —  | 29   | 4  |
| przysuski .....  | 104                   | 101  | 69  | 66   | 35  | 35   | —  | —  |
| radomski .....   | 286                   | 234  | 247                                       | 199  | —   | —  | 39   | 35   |
| sztyglowiecki .....  | 64                    | 44   | 51  | 41   | 10  | —  | 3  | 3  |
| zwolenicki .....   | 6                     | 6  | 6   | 6  | —   | —  | —  | —  |
| Miasto na prawach powiatu:<br>City with powiat status:     |                       |  |   |  |   |  |  |  |
| Radom .....  | 972                   | 955  | 690                                       | 687  | 127   | 127  | 155  | 141  |
| <b>Podregion (Subregion)<br/>m.st. Warszawa .....</b>      | <b>25207</b>          | <b>22786</b>   | <b>9259</b>                               | <b>7411</b>  | <b>12142</b>                                  | <b>11728</b>   | <b>3806</b>  | <b>3647</b>  |
| Miasto na prawach powiatu:<br>City with powiat status:     |                       |  |   |  |   |  |  |  |
| m.st. Warszawa .....                                       | 25207                 | 22786  | 9259                                      | 7411   | 12142   | 11728  | 3806   | 3647   |
| <b>Podregion (Subregion)<br/>warszawski wschodni ..</b>    | <b>1273</b>           | <b>1172</b>  | <b>763</b>                                | <b>740</b>   | <b>305</b>                                    | <b>305</b>   | <b>205</b>   | <b>127</b>   |
| Powiaty: Powiats:  |                       |  |   |  |   |  |  |  |
| garwoliński .....  | 97                    | 87   | 81  | 81   | 2   | 2  | 14   | 4  |
| legionowski .....  | 45                    | 39   | 27  | 21   | —   | —  | 18   | 18   |
| miński .....   | 198                   | 180  | 90  | 84   | 41  | 41   | 67   | 55   |
| nowodworski .....  | 308                   | 308  | 75  | 75   | 218   | 218  | 15   | 15   |
| otwocki .....  | 300                   | 242  | 174                                       | 168  | 44  | 44   | 82   | 30   |
| wołomiński .....   | 325                   | 316  | 316                                       | 311  | —   | —  | 9  | 5  |
| <b>Podregion (Subregion)<br/>warszawski zachodni .....</b> | <b>4054</b>           | <b>3684</b>  | <b>2031</b>                               | <b>1799</b>  | <b>1139</b>                                   | <b>1134</b>  | <b>884</b>   | <b>751</b>   |
| Powiaty: Powiats:  |                       |  |   |  |   |  |  |  |
| grodziski .....  | 275                   | 234  | 148                                       | 133  | 32  | 32   | 95   | 69   |
| grójecki .....   | 705                   | 605  | 649                                       | 587  | 7   | 7  | 49   | 11   |
| piaseczyński .....   | 543                   | 537  | 53  | 52   | 128   | 123  | 362  | 362  |
| pruskowski .....   | 729                   | 686  | 222                                       | 222  | 246   | 246  | 261  | 218  |
| sochaczewski .....   | 1087                  | 990  | 606                                       | 521  | 468   | 468  | 13   | 1  |
| warszawski zachodni .....                                  | 625                   | 566  | 272                                       | 227  | 258   | 258  | 95   | 81   |
| żyrardowski .....  | 90                    | 66   | 81  | 57   | —   | —  | 9  | 9  |

<sup>a</sup> Liczeni tylko jeden raz w grupie czynnika przeważającego, tzn. mającego największe szkodliwe znaczenie na danym stanowisku pracy; dane dotyczą podmiotów, w których liczba pracujących przekracza 9 osób.

<sup>a</sup> Listed only once by predominant factor, i.e., the factor having the most hazardous effect at a given work post; data concern entities employing more than 9 persons.

TABL. 12 (35). **ZATRUDNIENI W WARUNKACH ZAGROŻENIA CZYNNIKAMI SZKODLIWYMI I NIEBEZPIECZNYMI DLA ZDROWIA<sup>a</sup>**  
**W 2012 R.**  
 Stan w dniu 31 XII  
**PERSONS WORKING IN HAZARDOUS CONDITIONS TO AGENTS HARMFUL AND HAZARDOUS TO HEALTH<sup>a</sup>**  
 IN 2012  
 As of 31 XII

| WYSZCZEGÓLNIENIE<br>SPECIFICATION                           | Zagrożenie Hazard                                 |   |                |                        |   |   |                |   |   | czynnikami<br>mechanicz-<br>nymi<br>związanymi<br>z maszynami<br>szczególnie<br>niebez-<br>piecznymi<br>connected<br>with<br>mechanical<br>factors<br>related to<br>particularly<br>dangerous<br>machinery |
|---|---|---|----------------|------------------------|---|---|----------------|---|---|--|
|   | związane connected with                           |   |                |                        |   |   |                | z uciążliwością pracy<br>strenuous conditions |   |  |
|   | ze środowiskiem pracy<br>work environment         |   |                |                        |   |   |                | razem<br>total                                | w tym<br>niedosta-<br>teczne<br>oświetlenie<br>stanowisk<br>pracy<br>of which<br>of insufficient<br>lighting of<br>workplaces |  |
|   | w tym of which                                    |   |                |                        |   |   |                |   |   |  |
| razem<br>total  | substancje<br>chemiczne<br>chemical<br>substances | pyły<br>przemysło-<br>we<br>industrial<br>dusts | hałas<br>noise | wibracje<br>vibrations | mikroklimat<br>gorący<br>hot<br>microcli-<br>mate | mikroklimat<br>zimny<br>cold<br>microcli-<br>mate | razem<br>total |   |   |  |
| <b>WOJEWÓDZTWO .....<br/>VOIVODSHIP</b>                     | <b>19290</b>                                      | <b>912</b>                                      | <b>1787</b>    | <b>10793</b>           | <b>471</b>  | <b>323</b>  | <b>3416</b>    | <b>15540</b>                                  | <b>3083</b>   | <b>6218</b>  |
| <b>Podregion (Subregion)<br/>ciechanowsko-płocki ....</b>   | <b>1385</b>                                       | <b>63</b>                                       | <b>118</b>     | <b>868</b>             | <b>1</b>  | <b>12</b>   | <b>85</b>      | <b>511</b>                                    | <b>122</b>  | <b>401</b>   |
| Powiaty: Powiats:   |   |   |                |                        |   |   |                |   |   |  |
| ciechanowski .....  | 99  | 1   | 12             | 11                     | 1   | 6   | —              | 11  | —   | 19   |
| gostyński .....   | 51  | —   | —              | 47                     | —   | —   | —              | 11  | —   | 40   |
| mławski .....   | 325   | 2   | 15             | 91                     | —   | 3   | 82             | 47  | 7   | 31   |
| płocki .....  | 286   | —   | 70             | 212                    | —   | —   | —              | 4   | —   | 55   |
| płoński .....   | 76  | —   | —              | 76                     | —   | —   | —              | 17  | —   | 21   |
| sierpecki .....   | 94  | 6   | 12             | 51                     | —   | 3   | 3              | 20  | —   | 15   |
| żuromiński .....  | 4   | —   | —              | 4                      | —   | —   | —              | —   | —   | 8  |
| Miasto na prawach powiatu:<br>City with powiat status:      |   |   |                |                        |   |   |                |   |   |  |
| Płock .....   | 450   | 54  | 9              | 376                    | —   | —   | —              | 401   | 115   | 212  |
| <b>Podregion (Subregion)<br/>ostrolęcko-siedlecki .....</b> | <b>3094</b>                                       | <b>97</b>                                       | <b>62</b>      | <b>731</b>             | <b>25</b>   | <b>4</b>  | <b>2158</b>    | <b>913</b>                                    | <b>310</b>  | <b>312</b>   |
| Powiaty: Powiats:   |   |   |                |                        |   |   |                |   |   |  |
| łosicki .....   | 21  | —   | —              | 19                     | 2   | —   | —              | —   | —   | 4  |
| makowski .....  | 39  | 25  | —              | 14                     | —   | —   | —              | —   | —   | 1  |
| ostrolęcki .....  | 117   | 38  | 42             | 29                     | —   | —   | 8              | 79  | 26  | 69   |
| ostrowski .....   | 161   | 33  | 16             | 85                     | —   | 2   | 25             | 76  | 60  | 55   |
| przasnyski .....  | 19  | —   | —              | 2                      | —   | —   | —              | —   | —   | 14   |
| pultuski .....  | 44  | —   | 1              | 42                     | 1   | —   | —              | —   | —   | 36   |
| siedlecki .....   | 204   | —   | —              | 61                     | 3   | —   | 140            | 204   | —   | 10   |
| sokolowski .....  | 1743  | 1   | —              | 89                     | —   | 2   | 1651           | 6   | —   | 9  |
| węgrowski .....   | 97  | —   | —              | 83                     | —   | —   | 14             | —   | —   | 16   |
| wyszowski .....   | 7   | —   | —              | 7                      | —   | —   | —              | —   | —   | 4  |
| Miasta na prawach powiatu:<br>Cities with powiat status:    |   |   |                |                        |   |   |                |   |   |  |
| Ostrolęka .....   | 97  | —   | —              | 84                     | 11  | —   | 2              | 224   | 224   | 6  |
| Siedlce .....   | 545   | —   | 3              | 216                    | 8   | —   | 318            | 324   | —   | 88   |

<sup>a</sup> Liczeni tyle razy, na ile czynników szkodliwych są narażeni; dane dotyczą podmiotów, w których liczba pracujących przekracza 9 osób.  
<sup>a</sup> Listed accordingly to the number of hazards with they are threatened; data concern entities employing more than 9 persons.

TABL. 12 (35). ZATRUDNIENI W WARUNKACH ZAGROŻENIA CZYNNIKAMI SZKODLIWYMI I NIEBEZPIECZNYMI DLA ZDROWIA<sup>a</sup>  
 W 2012 R. (dok.)  
 Stan w dniu 31 XII  
 PERSONS WORKING IN HAZARDOUS CONDITIONS TO AGENTS HARMFUL AND HAZARDOUS TO HEALTH<sup>a</sup>  
 IN 2012 (cont.)  
 As of 31 XII

| WYSZCZEGÓLNIENIE<br>SPECIFICATION                              | Zagrożenie Hazard                         |   |                |                        |   |   |   |                      |  |   |
|--|---|---|----------------|------------------------|---|---|---|----------------------|--|---|
|  | związane connected with                   |   |                |                        |   |   |   |                      |  | czynnikami<br>mechanicz-<br>nymi<br>związanymi<br>z maszynami<br>szczególnie<br>niebezpiecznymi<br>connected<br>with<br>mechanical<br>factors<br>related to<br>particularly<br>dangerous<br>machinery |
|  | ze środowiskiem pracy<br>work environment |   |                |                        |   |   | z uciążliwością pracy<br>strenuous conditions |                      |  |   |
|  | razem<br>grand total                      | w tym of which                                  |                |                        |   |   |   | razem<br>grand total | w tym<br>niedosta-<br>teczne<br>oświetlenie<br>stanowisk<br>pracy<br>of which<br>insufficient<br>lighting of<br>workplaces |   |
| substancje<br>chemiczne<br>chemical<br>substances              |   | pyły<br>przemyslo-<br>we<br>industrial<br>dusts | hałas<br>noise | wibracje<br>vibrations | mikroklimat<br>gorący<br>hot<br>microcli-<br>mate | mikroklimat<br>zimny<br>cold<br>microcli-<br>mate |   |                      |  |   |
| <b>Podregion (Subregion)</b><br><b>radomski .....</b>          | <b>2094</b>                               | <b>14</b>                                       | <b>116</b>     | <b>1839</b>            | <b>17</b>   | <b>—</b>  | <b>21</b>                                     | <b>316</b>           | <b>60</b>  | <b>330</b>  |
| Powiaty: Powiats:  |   |   |                |                        |   |   |   |                      |  |   |
| białobrzeski .....   | 274                                       | —   | —              | 274                    | —   | —   | —   | —                    | —  | —   |
| kozienicki .....   | 712                                       | 2   | 108            | 540                    | 7   | —   | —   | 137                  | —  | 55  |
| lipski .....   | 38  | —   | —              | 38                     | —   | —   | —   | —                    | —  | 29  |
| przysuski .....  | 72  | —   | 6              | 45                     | —   | —   | 21  | 35                   | —  | —   |
| radomski .....   | 247                                       | —   | 2              | 232                    | —   | —   | —   | —                    | —  | 87  |
| sztydlowiecki .....  | 51  | —   | —              | 39                     | —   | —   | —   | 17                   | —  | 3   |
| zwoleński .....  | 6   | —   | —              | 6                      | 4   | —   | —   | —                    | —  | —   |
| Miasto na prawach powiatu:<br>City with powiat status:         |   |   |                |                        |   |   |   |                      |  |   |
| Radom .....  | 694                                       | 12  | —              | 665                    | 6   | —   | —   | 127                  | 60   | 156   |
| <b>Podregion (Subregion)</b><br><b>m.st. Warszawa .....</b>    | <b>9643</b>                               | <b>707</b>                                      | <b>1288</b>    | <b>5234</b>            | <b>344</b>  | <b>271</b>  | <b>874</b>                                    | <b>12310</b>         | <b>1704</b>  | <b>4056</b>   |
| Miasto na prawach powiatu:<br>City with powiat status:         |   |   |                |                        |   |   |   |                      |  |   |
| m.st. Warszawa .....   | 9643                                      | 707   | 1288           | 5234                   | 344   | 271   | 874   | 12310                | 1704   | 4056  |
| <b>Podregion (Subregion)</b><br><b>warszawski wschodni ..</b>  | <b>904</b>                                | <b>8</b>  | <b>24</b>      | <b>547</b>             | <b>28</b>   | <b>—</b>  | <b>125</b>                                    | <b>312</b>           | <b>177</b>   | <b>205</b>  |
| Powiaty: Powiats:  |   |   |                |                        |   |   |   |                      |  |   |
| garwoliński .....  | 106                                       | —   | 2              | 68                     | —   | —   | 31  | 9                    | —  | 14  |
| legionowski .....  | 45  | —   | 3              | 36                     | —   | —   | —   | —                    | —  | 18  |
| miński .....   | 113                                       | 3   | 11             | 66                     | 22  | —   | —   | 41                   | —  | 67  |
| nowodworski .....  | 75  | 3   | —              | 65                     | —   | —   | —   | 218                  | 172  | 15  |
| otwocki .....  | 243                                       | 2   | 3              | 134                    | 3   | —   | 4   | 44                   | 5  | 82  |
| wołomiński .....   | 322                                       | —   | 5              | 178                    | 3   | —   | 90  | —                    | —  | 9   |
| <b>Podregion (Subregion)</b><br><b>warszawski zachodni....</b> | <b>2170</b>                               | <b>23</b>                                       | <b>179</b>     | <b>1574</b>            | <b>56</b>   | <b>36</b>   | <b>153</b>                                    | <b>1178</b>          | <b>710</b>   | <b>914</b>  |
| Powiaty: Powiats:  |   |   |                |                        |   |   |   |                      |  |   |
| grodziski .....  | 177                                       | 10  | 3              | 100                    | —   | —   | 61  | 32                   | —  | 95  |
| grójcecki .....  | 702                                       | 7   | 65             | 599                    | —   | —   | 31  | 12                   | 12   | 74  |
| piaseczyński .....   | 57  | —   | 7              | 21                     | 5   | —   | 8   | 128                  | 26   | 367   |
| pruszkowski .....  | 231                                       | —   | 55             | 110                    | 4   | —   | 53  | 246                  | 36   | 261   |
| sochaczewski .....   | 619                                       | —   | 8              | 492                    | 34  | 24  | —   | 483                  | 458  | 13  |
| warszawski zachodni .....                                      | 283                                       | 6   | 41             | 211                    | 13  | —   | —   | 277                  | 178  | 95  |
| żyrardowski .....  | 101                                       | —   | —              | 41                     | —   | 12  | —   | —                    | —  | 9   |

<sup>a</sup> Liczeni tyle razy, na ile czynników szkodliwych są narażeni; dane dotyczą podmiotów, w których liczba pracujących przekracza 9 osób.  
<sup>a</sup> Listed accordingly to the number of hazards with they are threatened; data concern entities employing more than 9 persons.

TABL. 13 (36). ZATRUDNIENI NA STANOWISKACH PRACY, DLA KTÓRYCH DOKONANO OCENY RYZYKA ZAWODOWEGO<sup>a</sup>  
 W 2012 R.  
 PAID EMPLOYEES ON POSITION FOR WHICH EVALUATION OF OCCUPATIONAL RISK WAS DONE<sup>a</sup> IN 2012

| WYSZCZEGÓLNIENIE<br>SPECIFICATION   | Przeprowadzenie oceny<br>ryzyka zawodowego<br><i>Evaluation of occupational<br/>risk</i> | Wyeliminowanie lub<br>ograniczenie ryzyka<br>zawodowego<br><i>Elimination or limitation<br/>of occupational risk</i> | Środki zastosowane do wyeliminowania lub ograniczenia ryzyka zawodowego<br><i>Appliance of means to elimination or limitation of occupational risk</i> |  |  |
|---|--|--|--|--|--|
|   |  |  | techniczne<br><i>technical</i>   | organizacyjne<br><i>organizational</i> | ochrony indywidualnej<br><i>individuality protection</i> |
| na 1000 zatrudnionych badanej zbiorowości<br><i>per 1000 paid employees of total surveyed</i> |  |  |  |  |  |
| <b>WOJEWÓDZTWO .....</b><br><b>VOIVODSHIP</b>   | <b>292,9</b>   | <b>149,3</b>   | <b>35,9</b>  | <b>60,4</b>                            | <b>74,5</b>  |
| <b>Podregion (Subregion)</b><br><b>ciechanowsko-płocki .....</b>                              | <b>364,1</b>   | <b>198,8</b>   | <b>43,5</b>  | <b>54,3</b>                            | <b>175,2</b>   |
| Powiaty: Powiats:   |  |  |  |  |  |
| ciechanowski .....  | 194,8  | 150,3  | 31,8   | 37,2                                   | 136,9  |
| gostyniński .....   | 331,8  | 53,2   | 19,1   | 14,5                                   | 35,7   |
| mławski .....   | 301,5  | 68,6   | 13,2   | 31,7                                   | 55,5   |
| płocki .....  | 176,7  | 43,6   | 9,8  | 28,2                                   | 31,9   |
| płoński .....   | 344,2  | 141,1  | 15,3   | 8,9                                    | 124,6  |
| sierpecki .....   | 283,0  | 181,5  | 28,6   | 30,1                                   | 176,8  |
| żuromiński .....  | 128,3  | 32,2   | 14,9   | 10,5                                   | 18,6   |
| Miasto na prawach powiatu:<br><i>City with powiat status:</i>                                 |  |  |  |  |  |
| Płock .....   | 514,6  | 340,3  | 78,2   | 94,2                                   | 302,2  |
| <b>Podregion (Subregion)</b><br><b>ostrolęcko-siedlecki .....</b>                             | <b>205,1</b>   | <b>138,4</b>   | <b>32,0</b>  | <b>32,1</b>                            | <b>88,9</b>  |
| Powiaty: Powiats:   |  |  |  |  |  |
| łosicki .....   | 134,1  | 25,1   | —  | 3,1                                    | 21,9   |
| makowski .....  | 280,2  | 225,5  | 28,5   | 1,0                                    | 94,7   |
| ostrolęcki .....  | 209,8  | 101,3  | 64,8   | 53,6                                   | 86,0   |
| ostrowski .....   | 311,4  | 123,7  | 36,3   | 33,7                                   | 53,8   |
| przasnyski .....  | 221,3  | 172,4  | 117,8  | 25,3                                   | 51,0   |
| pultuski .....  | 100,4  | 47,8   | 7,3  | 2,8                                    | 43,7   |
| siedlecki .....   | 72,7   | 31,9   | 7,1  | 10,9                                   | 31,2   |
| sokołowski .....  | 292,8  | 249,7  | 68,7   | 99,4                                   | 92,1   |
| węgrowski .....   | 115,5  | 13,0   | 2,7  | 4,1                                    | 9,2  |
| wyszkowski .....  | 236,1  | 237,3  | 17,2   | 9,0                                    | 217,0  |
| Miasta na prawach powiatu:<br><i>Cities with powiat status:</i>                               |  |  |  |  |  |
| Ostrolęka .....   | 203,3  | 203,0  | 29,2   | 51,5                                   | 188,0  |
| Siedlce .....   | 175,7  | 72,9   | 9,2  | 13,2                                   | 50,1   |

<sup>a</sup> Dane dotyczą podmiotów, w których liczba pracujących przekracza 9 osób.  
<sup>a</sup> Data concern entities employing more than 9 persons.

TABL. 13 (36). ZATRUDNIENI NA STANOWISKACH PRACY, DLA KTÓRYCH DOKONANO OCENY RYZYKA ZAWODOWEGO<sup>a</sup>  
 W 2012 R. (dok.)  
 PAID EMPLOYEES ON POSITION FOR WHICH EVALUATION OF OCCUPATIONAL RISK WAS DONE<sup>a</sup> IN 2012 (cont.)

| WYSZCZEGÓLNIENIE<br>SPECIFICATION   | Przeprowadzenie oceny<br>ryzyka zawodowego<br><i>Evaluation of occupational<br/>risk</i> | Wycelowanie lub<br>ograniczenie ryzyka<br>zawodowego<br><i>Elimination or limitation<br/>of occupational risk</i> | Środki zastosowane do wycelowania lub ograniczenia ryzyka zawodowego<br><i>Appliance of means to elimination or limitation of occupational risk</i> |  |  |
|---|--|---|---|--|--|
|   |  |   | techniczne<br><i>technical</i>  | organizacyjne<br><i>organizational</i> | ochrony indywidualnej<br><i>individuality protection</i> |
| na 1000 zatrudnionych badanej zbiorowości<br><i>per 1000 paid employees of total surveyed</i> |  |   |   |  |  |
| <b>Podregion (Subregion)</b><br><b>radomski .....</b>   | <b>243,9</b>   | <b>121,0</b>  | <b>23,0</b>   | <b>33,9</b>                            | <b>84,6</b>  |
| Powiaty: <i>Powiats:</i>  |  |   |   |  |  |
| białobrzeski .....  | 385,2  | 213,2   | —   | 9,0                                    | 212,4  |
| kozienicki .....  | 598,2  | 208,5   | 63,9  | 89,9                                   | 55,2   |
| lipski .....  | 295,3  | 111,8   | 72,7  | 49,3                                   | 93,2   |
| przysuski .....   | 468,1  | 137,9   | —   | 110,7                                  | 137,9  |
| radomski .....  | 145,4  | 78,7  | 32,7  | 28,7                                   | 44,1   |
| sztydlowiecki .....   | 171,3  | 37,7  | 1,2   | 30,2                                   | 36,0   |
| zwolenicki .....  | 177,1  | 54,1  | 21,9  | 21,9                                   | 54,1   |
| Miasto na prawach powiatu:<br><i>City with powiat status:</i>                                 |  |   |   |  |  |
| Radom .....   | 182,1  | 119,1   | 12,0  | 20,4                                   | 96,8   |
| <b>Podregion (Subregion)</b><br><b>m.st. Warszawa .....</b>                                   | <b>303,8</b>   | <b>154,4</b>  | <b>37,8</b>   | <b>70,7</b>                            | <b>62,2</b>  |
| Miasto na prawach powiatu:<br><i>City with powiat status:</i>                                 |  |   |   |  |  |
| m.st. Warszawa .....  | 303,8  | 154,4   | 37,8  | 70,7                                   | 62,2   |
| <b>Podregion (Subregion)</b><br><b>warszawski wschodni....</b>                                | <b>267,1</b>   | <b>114,5</b>  | <b>26,0</b>   | <b>26,5</b>                            | <b>83,2</b>  |
| Powiaty: <i>Powiats:</i>  |  |   |   |  |  |
| garwoliński .....   | 247,8  | 104,9   | 44,2  | 11,1                                   | 51,2   |
| legionowski .....   | 168,7  | 93,8  | 6,3   | 25,9                                   | 68,3   |
| miński .....  | 253,7  | 127,2   | 20,6  | 12,4                                   | 83,4   |
| nowodworski .....   | 366,0  | 95,0  | 57,1  | 66,0                                   | 75,4   |
| otwocki .....   | 349,1  | 68,7  | 11,7  | 13,1                                   | 60,3   |
| wolomiński .....  | 194,6  | 169,7   | 24,6  | 36,8                                   | 130,0  |
| <b>Podregion (Subregion)</b><br><b>warszawski zachodni....</b>                                | <b>268,9</b>   | <b>128,9</b>  | <b>33,7</b>   | <b>48,1</b>                            | <b>74,7</b>  |
| Powiaty: <i>Powiats:</i>  |  |   |   |  |  |
| grodziski .....   | 247,2  | 97,2  | 26,5  | 55,9                                   | 54,8   |
| grójcecki .....   | 411,0  | 132,7   | 42,5  | 54,1                                   | 107,8  |
| piaseczyński .....  | 142,8  | 76,2  | 27,7  | 42,1                                   | 48,4   |
| pruszkowski .....   | 302,5  | 96,4  | 33,1  | 35,8                                   | 53,6   |
| sochaczewski .....  | 305,8  | 159,9   | 85,0  | 102,4                                  | 136,1  |
| warszawski zachodni .....   | 386,8  | 229,4   | 33,9  | 58,1                                   | 81,8   |
| żyrardowski .....   | 183,5  | 182,9   | 11,1  | 15,2                                   | 171,2  |

<sup>a</sup> Dane dotyczą podmiotów, w których liczba pracujących przekracza 9 osób.  
<sup>a</sup> Data concern entities employing more than 9 persons.

## Wynagrodzenia Wages and salaries

TABL. 14 (37). PRZECIĘTNE MIESIĘCZNE WYNAGRODZENIA BRUTTO<sup>a</sup> W 2012 R.  
AVERAGE MONTHLY GROSS WAGES AND SALARIES<sup>a</sup> IN 2012

| WYSZCZEGÓLNIENIE<br>SPECIFICATION                           | Ogółem<br>Total | W tym Of which                                      |   |  |
|---|-----------------|---|---|--|
|   |                 | przemysł i budownictwo<br>industry and construction | handel; naprawa pojazdów samochodowych <sup>a</sup> ; transport i gospodarka magazynowa; zakwaterowanie i gastronomia <sup>a</sup> ; informacja i komunikacja<br>trade; repair of motor vehicles <sup>a</sup> ; transportation and storage; accommodation and catering <sup>a</sup> ; information and communication | pozostałe usługi <sup>b</sup><br>other services <sup>b</sup> |
| w zł in zł  |                 |   |   |  |
| <b>WOJEWÓDZTWO .....</b>                                    | <b>4637,58</b>  | <b>4313,11</b>                                      | <b>4486,94</b>  | <b>4460,96</b>   |
| <b>VOIVODSHIP</b>   |                 |   |   |  |
| <b>Podregion (Subregion)<br/>ciechanowsko-płocki .....</b>  | <b>3706,93</b>  | <b>3840,22</b>                                      | <b>3423,04</b>  | <b>3674,50</b>   |
| Powiaty: Powiats:   |                 |   |   |  |
| ciechanowski .....  | 3385,81         | 3121,24   | 2583,53   | 3834,47  |
| gostyniński .....   | 2925,45         | 2472,56   | 2402,34   | 3398,67  |
| mławski .....   | 2670,07         | 2325,63   | 2272,04   | 3516,30  |
| płocki .....  | 3223,08         | 3183,75   | 2633,61   | 3507,31  |
| płoński .....   | 3261,65         | 2909,13   | 2638,35   | 3658,81  |
| sierpecki .....   | 3043,46         | 2658,61   | 2733,02   | 3379,06  |
| żuromiński .....  | 2923,14         | 2163,14   | 2203,20   | 3306,49  |
| Miasto na prawach powiatu:<br>City with powiat status:      |                 |   |   |  |
| Płock .....   | 4618,20         | 5377,21   | 4505,37   | 3860,82  |
| <b>Podregion (Subregion)<br/>ostrolęcko-siedlecki .....</b> | <b>3236,59</b>  | <b>3123,57</b>                                      | <b>2402,01</b>  | <b>3645,87</b>   |
| Powiaty: Powiats:   |                 |   |   |  |
| łosicki .....   | 3025,24         | 2473,45   | 2281,51   | 3447,89  |
| makowski .....  | 3010,45         | 2342,63   | 2594,26   | 3394,10  |
| ostrolęcki .....  | 3213,82         | 3021,09   | 2148,73   | 3762,05  |
| ostrowski .....   | 3174,79         | 3023,45   | 2274,75   | 3605,46  |
| przasnyski .....  | 3203,61         | 2904,94   | 2407,00   | 3504,77  |
| pultuski .....  | 3094,05         | 2578,79   | 2185,55   | 3506,89  |
| siedlecki .....   | 3014,41         | 2776,59   | 2605,25   | 3782,68  |
| sokolowski .....  | 2974,75         | 3120,51   | 2061,61   | 3478,00  |
| węgrowski .....   | 2970,76         | 2557,22   | 2102,52   | 3490,45  |
| wyszkowski .....  | 3119,46         | 3091,50   | 2298,19   | 3538,55  |
| Miasta na prawach powiatu:<br>Cities with powiat status:    |                 |   |   |  |
| Ostrolęka .....   | 3776,11         | 4117,82   | 2411,26   | 3786,11  |
| Siedlce .....   | 3470,66         | 3265,37   | 2871,44   | 3839,12  |

<sup>a</sup> Bez podmiotów gospodarczych o liczbie pracujących do 9 osób. <sup>b</sup> Patrz uwagi ogólne do Rocznika, ust. 5, pkt 1) na str. 13.

<sup>a</sup> Excluding economic entities employing up to 9 persons. <sup>b</sup> See general notes to the Yearbook, item 5, point 1) on page 13.

TABL. 14 (37). PRZECIĘTNE MIESIĘCZNE WYNAGRODZENIA BRUTTO<sup>a</sup> W 2012 R. (dok.)  
 AVERAGE MONTHLY GROSS WAGES AND SALARIES<sup>a</sup> IN 2012 (cont.)

| WYSZCZEGÓLNIENIE<br>SPECIFICATION                          | Ogółem<br>Total | W tym Of which                                      |   |  |
|--|-----------------|---|---|--|
|  |                 | przemysł i budownictwo<br>industry and construction | handel; naprawa pojazdów samochodowych <sup>Δ</sup> ; transport i gospodarka magazynowa; zakwaterowanie i gastronomia <sup>Δ</sup> ; informacja i komunikacja<br>trade; repair of motor vehicles <sup>Δ</sup> ; transportation and storage; accommodation and catering <sup>Δ</sup> ; information and communication | pozostałe usługi <sup>b</sup><br>other services <sup>b</sup> |
| w zł in zł   |                 |   |   |  |
| <b>Podregion (Subregion)<br/>radomski .....</b>            | <b>3352,95</b>  | <b>3141,81</b>                                      | <b>2691,82</b>  | <b>3720,47</b>   |
| Powiaty: Powiats:  |                 |   |   |  |
| białobrzeski .....   | 3355,88         | 2978,99   | 2320,19   | 3752,72  |
| kozienicki .....   | 4239,66         | 4894,78   | 2466,26   | 3682,88  |
| lipski .....   | 3098,37         | 2671,00   | 3448,20   | 3365,73  |
| przysuski .....  | 3062,87         | 2306,78   | 2016,31   | 3412,00  |
| radomski .....   | 2857,68         | 2357,90   | 2229,99   | 3617,12  |
| sztydlowiecki .....  | 2949,78         | 2531,07   | 1924,55   | 3511,39  |
| zwoleński .....  | 3114,68         | 2389,40   | 2238,90   | 3661,08  |
| Miasto na prawach powiatu:<br>City with powiat status:     |                 |   |   |  |
| Radom .....  | 3411,51         | 3060,16   | 2942,74   | 3843,02  |
| <b>Podregion (Subregion)<br/>m.st. Warszawa .....</b>      | <b>5077,53</b>  | <b>5042,78</b>                                      | <b>4742,66</b>  | <b>4826,82</b>   |
| Miasto na prawach powiatu:<br>City with powiat status:     |                 |   |   |  |
| m.st. Warszawa .....                                       | 5077,53         | 5042,78   | 4742,66   | 4826,82  |
| <b>Podregion (Subregion)<br/>warszawski wschodni .....</b> | <b>3481,64</b>  | <b>3395,14</b>                                      | <b>3117,44</b>  | <b>3712,12</b>   |
| Powiaty: Powiats:  |                 |   |   |  |
| garwoliński .....  | 3277,05         | 3094,44   | 2563,83   | 3721,97  |
| legionowski .....  | 3600,74         | 3775,92   | 3300,01   | 3630,81  |
| miński .....   | 3136,52         | 3042,35   | 2604,21   | 3484,90  |
| nowodworski .....  | 4145,35         | 4281,71   | 4628,80   | 3602,09  |
| otwocki .....  | 3490,03         | 3230,86   | 2963,70   | 3994,31  |
| wołomiński .....   | 3447,14         | 3290,10   | 3153,67   | 3700,77  |
| <b>Podregion (Subregion)<br/>warszawski zachodni .....</b> | <b>3954,02</b>  | <b>4109,50</b>                                      | <b>3890,69</b>  | <b>3806,35</b>   |
| Powiaty: Powiats:  |                 |   |   |  |
| grodziski .....  | 3854,84         | 4161,14   | 3703,57   | 3505,47  |
| grójecki .....   | 3589,76         | 3709,47   | 2821,83   | 3793,59  |
| piaseczyński .....   | 3810,36         | 4363,70   | 3478,60   | 3870,19  |
| pruszkowski .....  | 4402,16         | 3973,27   | 5004,48   | 4053,67  |
| sochaczewski .....   | 3740,62         | 4465,41   | 2453,02   | 3360,89  |
| warszawski zachodni .....                                  | 4050,54         | 3958,23   | 4052,32   | 4195,37  |
| żyrardowski .....  | 3541,83         | 3906,50   | 3211,90   | 3393,06  |

<sup>a</sup> Bez podmiotów gospodarczych o liczbie pracujących do 9 osób. <sup>b</sup> Patrz uwagi ogólne do Rocznika, ust. 5, pkt 1) na str. 13.

<sup>a</sup> Excluding economic entities employing up to 9 persons. <sup>b</sup> See general notes to the Yearbook, item 5, point 1) on page 13.

## Uwagi ogólne

## General notes

### Infrastruktura komunalna

### Municipal infrastructure

1. Dane o **urządzeniach komunalnych** dotyczą urządzeń czynnych i prezentowane są według lokalizacji obiektów.

1. *Data regarding municipal installations concern operative installations; data is presented by location of constructions.*

2. Informacje o sieci wodociągowej, kanalizacyjnej i gazowej obejmują sieć obsługującą gospodarstwa domowe i innych użytkowników.

2. *Information regarding the length of the water supply, the sewage systems and gas supply system includes systems servicing households and others.*

Informacje o **długości sieci wodociągowej i gazowej** dotyczą sieci rozdzielczej bez przyłączy prowadzących do budynków mieszkalnych i innych obiektów. Ponadto informacje o sieci gazowej uwzględniają dane o sieci przesyłowej.

*Information regarding the length of the water supply and gas supply network concerns distribution network excluding connections leading to residential buildings and other constructions. Moreover information regarding gas supply network includes data on the transmission (main) network.*

Dane o **długości sieci kanalizacyjnej**, oprócz przewodów ulicznych uwzględniają kolektory, tj. przewody odbierające ścieki z sieci ulicznej; nie uwzględniają natomiast kanałów przeznaczonych wyłącznie do odprowadzania wód opadowych.

*Data regarding the length of the sewage system, apart from street conduits, include collectors, i.e., conduits receiving sewage from the street network; while they do not include sewers designed exclusively for draining run-off.*

Przez **przyłącza wodociągowe i kanalizacyjne** prowadzące do budynków mieszkalnych (łącznie z budynkami zbiorowego zamieszkania, jak np.: hotele pracownicze, domy studenckie i internaty, domy opieki społecznej) oraz **przyłącza gazowe** prowadzące do budynków (łącznie z budynkami niemieszkalnymi) rozumie się odgałęzienia łączące poszczególne budynki z siecią rozdzielczą lub w przypadku kanalizacji — z siecią ogólnospławną.

*Water supply and sewage connections leading to residential buildings (including buildings with multiple residents, e.g.: employee boarding houses, student dormitories and boarding schools, social welfare homes) and gas supply connections leading to buildings (included non-residential buildings) are understood as branches linking individual buildings with the distribution system or, in case of the sewage system — with the main drainage system.*

3. Dane o **liczbie odbiorców i zużyciu energii elektrycznej** od 2005 r. obejmują gospodarstwa domowe, których głównym źródłem utrzymania jest dochód z użytkowanego gospodarstwa indywidualnego w rolnictwie.

3. *Data regarding the number of consumers and the consumption of electricity since 2005 include households, in which the main source of maintenance is income from a private farm in agriculture.*

Dane o **liczbie odbiorców gazu** podano łącznie z odbiorcami korzystającymi z gazomierzy zbiorczych.

*Data regarding the number of consumers using gas from gas supply including consumers using collective gas-meters.*

Dane o **zużyciu gazu** odnoszą się do wszystkich gospodarstw domowych.

*Data regarding the consumption of gas from gas supply, concern all the households.*

Dane o **zużyciu energii elektrycznej i gazu z sieci** w gospodarstwach domowych (w tym również zużycie w gospodarstwach domowych prowadzących drobną działalność usługową) ustalono w oparciu o zaliczkowy system opłat.

*Data regarding the consumption of electricity and gas from the gas supply system in households (as is consumption in households conducting small-scale service activity) is established on the basis of an estimated system of payments.*

4. Dane o **odpadach komunalnych** dotyczą odpadów powstających w gospodarstwach domowych, a także u innych wytwórców odpadów (bez odpadów niebezpiecznych), które ze względu na swój charakter lub skład są podobne do odpadów powstających w gospodarstwach domowych.

4. *Data on municipal waste concern waste generated in households or by other waste producers (excluding hazardous waste) which on the account of its character and composition is similar to waste from households.*

Informacje o odpadach komunalnych podaje się zgodnie z rozporządzeniem Ministra Środowiska z dnia 27 IX 2001 r. w sprawie katalogu odpadów (Dz.U. Nr 112, poz. 1206).

5. Dane o **nieczystościach ciekłych** dotyczą nieczystości pochodzących z gospodarstw domowych, budynków użyteczności publicznej oraz budynków jednostek prowadzących działalność gospodarczą — w przypadku gdy nie są odprowadzane siecią kanalizacyjną.

## Mieszkania

1. Informacje o **zasobach mieszkaniowych i mieszkaniach oddanych do użytkowania** dotyczą mieszkań, a także izb i powierzchni użytkowej w tych mieszkaniach, znajdujących się w budynkach mieszkalnych i niemieszkalnych. Dane nie obejmują lokali zbiorowego zamieszkania (hotele pracowniczych, domów studenckich, internatów, domów opieki społecznej i in.) i pomieszczeń nieprzeznaczonych na cele mieszkalne, a z różnych względów zamieszkanymi (pomieszczeń inwentarskich, barakowozów, statków, wagonów i in.).

**Mieszkanie** jest to lokal składający się z jednej lub kilku izb łącznie z pomieszczeniami pomocniczymi, wybudowany lub przebudowany dla celów mieszkalnych, konstrukcyjnie wydzielony (trwałymi ścianami) w obrębie budynku, do którego to lokalu prowadzi niezależne wejście z klatki schodowej, ogólnego korytarza, wspólnej sieni bądź bezpośrednio z ulicy, podwórza lub ogrodu.

**Izba** jest to pomieszczenie w mieszkaniu oddzielone od innych pomieszczeń stałymi ścianami, o powierzchni co najmniej 4 m<sup>2</sup>, z bezpośrednim oświetleniem dziennym, tj. oknem lub oszklonymi drzwiami w ścianie zewnętrznej budynku. Za izbę uważa się zarówno pokój, jak i kuchnię — jeśli odpowiada warunkom określonym w definicji.

Dane o **liczbie izb w mieszkaniach** uwzględniają także izby wykorzystywane wyłącznie do prowadzenia działalności gospodarczej, jeżeli izby te znajdowały się w obrębie mieszkania konstrukcyjnego i nie miały dodatkowego, oddzielnego wejścia z ulicy, podwórza lub z ogólnie dostępnej części budynku.

**Powierzchnia użytkowa** mieszkania jest to łączna powierzchnia pokoi, kuchni, przedpokoi, łazienek i wszystkich innych pomieszczeń wchodzących w skład mieszkania.

2. Dane o **zasobach mieszkaniowych** opracowano na podstawie bilansu zasobów mieszkaniowych — według stanu w dniu 31 XII.

**Bilanse zasobów mieszkaniowych** sporządza się dla okresów międzyspisowych w oparciu o wyniki ostatniego spisu powszechnego, przyjmując za podstawę mieszkania zamieszkałe i niezamieszkałe oraz uwzględniając przyrosty i ubytki zasobów mieszkaniowych.

*Information on municipal waste is issued in accordance with the regulation of Minister of Environment of 27 IX 2001 concerning catalogue of waste (Journal of Laws No. 112, item 1206).*

*5. Data on liquid waste concern waste which comes from households, public buildings and buildings of units running a business — in case they are not discharged by sewage system.*

## Dwellings

*1. Information regarding dwelling stocks and completed dwellings concerns dwellings, as well as rooms and the useful floor area in these dwellings, located in residential and non-residential buildings. Data do not include collective accommodation facilities (employee hostels, student dormitories and boarding schools, social welfare homes and others) and spaces not designed for residential purposes, but which for various reasons are inhabited (animal accommodations, caravans, ships, wagons and others).*

*A dwelling is a premise comprising one or several rooms including auxiliary spaces, built or remodelled for residential purposes, structurally separated (by permanent walls) within a building, into which a separate access leads from a staircase, passage, common hall or directly from the street, courtyard or garden.*

*A room is a space in a dwelling separated from other spaces by permanent walls, with an area of at least 4 m<sup>2</sup>, with direct day lighting, i.e., with a window or door containing a glass element in an external wall of the building. A kitchen area is treated as a room if it meets the conditions described in the definition.*

*Data regarding the number of rooms in dwellings also include rooms used exclusively for conducting economic activity, if these rooms are located within a construction of dwelling and do not have an additional, separate access from the street, courtyard or from a common space in the building.*

*The useful floor area of a dwelling is the total useful floor area of the rooms, kitchen, foyers, bathrooms, and all other spaces comprising the dwelling.*

*2. Data regarding dwelling stocks have been compiled on the basis of the balance of dwelling stocks, as of 31 XII.*

*The balances of dwelling stocks are estimated for the periods between censuses on the basis of results from last census assuming inhabited and uninhabited dwellings as a basis and considering increases and decreases of dwelling stocks.*

3. W zasobach mieszkaniowych za podstawę obliczenia przeciętnej liczby osób na mieszkanie i na izbę przyjęto ogólną liczbę ludności według stanu w dniu 31 XII.

4. Informacje o **budynkach oddanych do użytkowania** (przez wszystkich inwestorów):

- w zakresie liczby budynków obejmują tylko budynki nowo wybudowane,
- w zakresie kubatury budynków obejmują budynki nowo wybudowane i rozbudowane (tylko w części dotyczącej rozbudowy).

5. Informacje o **mieszkaniach, powierzchni użytkowej mieszkań** oraz o **izbach oddanych do użytkowania** dotyczą mieszkań w budynkach nowo wybudowanych i rozbudowanych (w części stanowiącej rozbudowę) oraz uzyskanych w wyniku przebudowy pomieszczeń niemieszkalnych.

Informacje o efektach **budownictwa indywidualnego** dotyczą mieszkań oddanych do użytkowania przez osoby fizyczne (prowadzące i nieprowadzące działalności gospodarczej), fundacje, kościoły i związki wyznaniowe, z przeznaczeniem na użytek własny inwestora lub na sprzedaż i wynajem.

3. *In dwelling stocks as the basis for calculating the average number of persons per dwelling and per room the total number of population as of 31 XII was used.*

4. *Information regarding buildings completed (by all investors):*

- *within the scope of the number of buildings includes only newly built buildings,*
- *within the scope of the cubic volume of buildings includes newly built and expanded buildings (only concerning the expanded portion).*

5. *Information regarding dwellings, useful floor area of dwellings as well as regarding rooms completed concerns dwellings in newly built and expanded buildings (the enlarged portion) as well as dwellings obtained as a result of adapting non-residential spaces.*

*Information regarding the results of private construction concerns dwellings completed by natural persons (conducting or not conducting economic activity), foundations, churches and religious associations, designed for the own use of the investor or for sale and rent.*

## Infrastruktura komunalna

### Municipal infrastructure

TABL. 1 (38). WODOCIĄGI I KANALIZACJA W 2012 R.  
WATER SUPPLY AND SEWAGE SYSTEMS IN 2012

| WYSZCZEGÓLNIENIE<br>SPECIFICATION             | Sieć rozdzielcza w km<br><i>Distribution network in km</i> |   | Przyłącza prowadzące do<br>budyneków mieszkalnych w szt.<br><i>Connections leading<br/>to residential buildings in pcs</i> |                                       | Zużycie wody z wodociągów<br>w gospodarstwach domowych<br><i>Consumption of water from<br/>water supply systems in households</i> |   | Ścieki odprowa-<br>dzone siecią<br>kanalizacyjną<br>w dam <sup>3</sup><br><br><i>Wastewater<br/>discharged<br/>by sewage<br/>system<br/>in dam<sup>3</sup></i> |
|---|--|---|--|---------------------------------------|---|---|--|
|   | wodociągowa<br><i>water supply</i>                         | kanalizacyjna <sup>a</sup><br><i>sewage<sup>a</sup></i> | wodociągowe<br><i>water supply<br/>system</i>  | kanalizacyjne<br><i>sewage system</i> | w dam <sup>3</sup><br><i>in dam<sup>3</sup></i>   | na 1 mieszkańca<br>w m <sup>3</sup><br><i>per capita<br/>in m<sup>3</sup></i> |  |
|   | stan w dniu 31 XII   |   | <i>as of 31 XII</i>  |                                       |   |   |  |
| <b>WOJEWÓDZTWO</b> .....<br><i>VOIVODSHIP</i> | <b>41729,8</b>   | <b>12109,4</b>  | <b>703576</b>  | <b>294356</b>                         | <b>191265,5</b>   | <b>36,1</b>   | <b>198776</b>  |
| <b>PODREGION (SUBREGION)</b>                  |  |   |  |                                       |   |   |  |
| <b>CIECHANOWSKO-PŁOCKI</b> ..                 | <b>10154,7</b>   | <b>1376,9</b>   | <b>111988</b>  | <b>31701</b>                          | <b>21743,4</b>  | <b>34,5</b>   | <b>14134</b>   |
| <b>Powiat ciechanowski</b> .....              | <b>1456,0</b>  | <b>207,1</b>  | <b>15859</b>   | <b>5737</b>                           | <b>2885,8</b>   | <b>31,6</b>   | <b>2853</b>  |
| Gmina miejska: <i>Urban gmina:</i>            |  |   |  |                                       |   |   |  |
| Ciechanów .....                               | 157,5  | 103,2   | 4893   | 3965                                  | 1369,1  | 30,3  | 2567   |
| Gmina miejsko-wiejska:                        |  |   |  |                                       |   |   |  |
| <i>Urban-rural gmina:</i>                     |  |   |  |                                       |   |   |  |
| Głinojeck .....                               | 196,6  | 41,0  | 1900   | 536                                   | 193,1   | 23,7  | 98   |
| w tym miasto <i>of which city</i>             | 19,4   | 15,0  | 549  | 313                                   | 116,5   | 36,8  | 71   |
| Gminy wiejskie: <i>Rural gminas:</i>          |  |   |  |                                       |   |   |  |
| Ciechanów .....                               | 157,0  | 8,3   | 1600   | 123                                   | 234,0   | 34,7  | 10   |
| Golymin-Ośrodek .....                         | 153,7  | —   | 923  | —                                     | 151,8   | 38,2  | —  |
| Grudusk .....                                 | 106,9  | 18,9  | 986  | 384                                   | 146,4   | 37,6  | 41   |
| Ojrzeń .....                                  | 138,0  | —   | 1102   | —                                     | 138,0   | 31,5  | —  |
| Opinogóra Górna.....                          | 193,6  | 16,8  | 1303   | 283                                   | 266,0   | 44,6  | 41   |
| Regimin.....                                  | 111,7  | 0,4   | 1198   | 2                                     | 179,3   | 35,2  | 2  |
| Sońsk .....                                   | 241,0  | 18,5  | 1954   | 444                                   | 208,1   | 26,1  | 94   |
| <b>Powiat gostyniński</b> .....               | <b>781,9</b>   | <b>108,8</b>  | <b>8503</b>  | <b>2343</b>                           | <b>1364,4</b>   | <b>29,2</b>   | <b>785</b>   |
| Gmina miejska: <i>Urban gmina:</i>            |  |   |  |                                       |   |   |  |
| Gostynin.....                                 | 62,9   | 48,9  | 1904   | 1432                                  | 541,5   | 28,1  | 670  |
| Gminy wiejskie: <i>Rural gminas:</i>          |  |   |  |                                       |   |   |  |
| Gostynin.....                                 | 341,5  | 40,3  | 3383   | 417                                   | 374,8   | 30,7  | 49   |
| Pacyna .....                                  | 100,0  | 8,0   | 820  | 176                                   | 103,0   | 27,1  | 7  |
| Sanniki .....                                 | 123,3  | 3,9   | 1177   | 132                                   | 189,1   | 29,6  | 39   |
| Szczawin Kościelny .....                      | 154,2  | 7,7   | 1219   | 186                                   | 156,0   | 30,6  | 20   |
| <b>Powiat mławski</b> .....                   | <b>1119,8</b>  | <b>177,9</b>  | <b>13390</b>   | <b>3389</b>                           | <b>2975,5</b>   | <b>39,9</b>   | <b>1398</b>  |
| Gmina miejska: <i>Urban gmina:</i>            |  |   |  |                                       |   |   |  |
| Mława .....                                   | 97,9   | 57,6  | 3525   | 2490                                  | 1277,1  | 41,3  | 1243   |
| Gminy wiejskie: <i>Rural gminas:</i>          |  |   |  |                                       |   |   |  |
| Dzierzgowo .....                              | 118,7  | —   | 874  | —                                     | 161,3   | 48,1  | —  |
| Lipowiec Kościelny .....                      | 70,3   | —   | 1150   | —                                     | 148,6   | 29,9  | —  |
| Radzanów .....                                | 98,3   | —   | 901  | —                                     | 297,6   | 83,2  | —  |
| Strzegowo .....                               | 187,0  | 113,9   | 1512   | 667                                   | 173,7   | 22,0  | 118  |
| Stupsk .....                                  | 133,4  | —   | 1208   | —                                     | 214,1   | 42,4  | —  |
| Szeřeńsk .....                                | 77,0   | 5,3   | 905  | 203                                   | 173,3   | 38,8  | 26   |
| Szydłowo .....                                | 127,6  | —   | 1085   | —                                     | 156,8   | 33,3  | —  |
| Wieczfnia Kościelna .....                     | 111,1  | 0,7   | 899  | 15                                    | 168,9   | 39,8  | 6  |
| Wiśńiewo .....                                | 98,5   | 0,4   | 1331   | 14                                    | 204,1   | 38,0  | 5  |

<sup>a</sup> Łącznie z kolektorami.

<sup>a</sup> Including collectors.

TABL. 1 (38). WODOCIĄGI I KANALIZACJA W 2012 R. (cd.)  
WATER SUPPLY AND SEWAGE SYSTEMS IN 2012 (cont.)

| WYSZCZEGÓLNIENIE<br>SPECIFICATION                                      | Sieć rozdzielcza w km<br>Distribution network in km |   | Przyłącza prowadzące do<br>budynków mieszkalnych w szt.<br>Connections leading<br>to residential buildings in pcs |                                | Zużycie wody z wodociągów<br>w gospodarstwach domowych<br>Consumption of water from<br>water supply systems in households |  | Ścieki odprowa-<br>dzone siecią<br>kanalizacyjną<br>w dam <sup>3</sup><br><br>Wastewater<br>discharged<br>by sewage<br>system<br>in dam <sup>3</sup> |
|--|---|---|---|--------------------------------|---|--|--|
|  | wodociągowa<br>water supply                         | kanalizacyjna <sup>a</sup><br>sewage <sup>a</sup> | wodociągowe<br>water supply<br>system   | kanalizacyjne<br>sewage system | w dam <sup>3</sup><br>in dam <sup>3</sup>   | na 1 mieszkańca<br>w m <sup>3</sup><br>per capita<br>in m <sup>3</sup> |  |
|  | stan w dniu 31 XII<br>as of 31 XII                  |   |   |                                |   |  |  |
| <b>PODREGION (SUBREGION)<br/>CIECHANOWSKO-PŁOCKI<br/>(cd.) (cont.)</b> |   |   |   |                                |   |  |  |
| <b>Powiat płocki .....</b>   | <b>2572,3</b>                                       | <b>337,6</b>                                      | <b>26390</b>  | <b>7295</b>                    | <b>4010,4</b>   | <b>36,3</b>  | <b>1216</b>  |
| Gminy miejsko-wiejskie:<br>Urban-rural gminas:                         |   |   |   |                                |   |  |  |
| Drobin .....   | 198,1   | 12,6  | 1610  | 563                            | 318,9   | 38,0   | 86   |
| w tym miasto of which city   | 11,0  | 12,0  | 512   | 548                            | 55,1  | 18,3   | 84   |
| Gąbin .....  | 206,3   | 16,3  | 2717  | 523                            | 274,9   | 24,9   | 71   |
| w tym miasto of which city   | 39,6  | 16,3  | 956   | 523                            | 127,2   | 30,5   | 71   |
| Wyszogród .....  | 139,4   | 10,7  | 1386  | 364                            | 160,5   | 27,4   | 119  |
| w tym miasto of which city   | 16,1  | 10,7  | 578   | 364                            | 71,5  | 26,0   | 119  |
| Gminy wiejskie: Rural gminas:  |   |   |   |                                |   |  |  |
| Bielsk .....   | 205,7   | 13,8  | 1789  | 458                            | 310,5   | 33,9   | 122  |
| Bodzanów .....   | 199,2   | 19,2  | 2198  | 495                            | 252,0   | 29,9   | 68   |
| Brudzeń Duży .....   | 251,0   | 21,9  | 1878  | 478                            | 208,6   | 25,5   | 41   |
| Bulkowo .....  | 164,8   | 7,9   | 1258  | 134                            | 323,5   | 55,3   | 35   |
| Łąck .....   | 98,8  | 15,3  | 1216  | 265                            | 308,8   | 58,7   | 128  |
| Mała Wieś .....  | 162,9   | 8,0   | 1350  | 203                            | 206,7   | 33,1   | 25   |
| Nowy Duninów .....   | 93,5  | 41,4  | 1100  | 505                            | 114,7   | 28,7   | 59   |
| Radzanowo .....  | 184,0   | 3,7   | 2315  | 138                            | 294,0   | 36,1   | 20   |
| Stubice .....  | 134,4   | 9,9   | 1117  | 195                            | 114,8   | 25,0   | 24   |
| Stupno .....   | 155,9   | 64,3  | 2151  | 902                            | 383,0   | 56,5   | 166  |
| Stara Biała .....  | 186,3   | 61,7  | 2650  | 1599                           | 380,2   | 34,1   | 171  |
| Staroźreby .....   | 192,0   | 30,9  | 1655  | 473                            | 359,3   | 47,7   | 81   |
| <b>Powiat płoński .....</b>  | <b>1985,7</b>                                       | <b>145,2</b>                                      | <b>19338</b>  | <b>3762</b>                    | <b>2762,7</b>   | <b>31,0</b>  | <b>1082</b>  |
| Gminy miejskie: Urban gminas:  |   |   |   |                                |   |  |  |
| Płońsk .....   | 57,9  | 54,7  | 2343  | 1954                           | 664,1   | 29,4   | 865  |
| Raciąż .....   | 15,4  | 6,6   | 680   | 296                            | 129,1   | 27,7   | 78   |
| Gminy wiejskie: Rural gminas:  |   |   |   |                                |   |  |  |
| Baboszewo .....  | 195,5   | 15,0  | 1773  | 580                            | 290,6   | 35,6   | 43   |
| Czerwińsk nad Wisłą .....  | 242,3   | 8,5   | 2245  | 158                            | 248,2   | 31,4   | 34   |
| Dzierżążnia .....  | 136,8   | —   | 876   | —                              | 150,8   | 39,0   | —  |
| Joniec .....   | 107,2   | —   | 973   | —                              | 100,6   | 38,3   | —  |
| Naruszewo .....  | 207,6   | 2,4   | 1484  | 31                             | 147,1   | 22,3   | 16   |
| Nowe Miasto .....  | 149,5   | —   | 1506  | —                              | 162,3   | 33,9   | —  |
| Płońsk .....   | 208,5   | 9,4   | 2161  | 233                            | 220,1   | 29,3   | 17   |
| Raciąż .....   | 282,7   | 40,4  | 1805  | 330                            | 350,6   | 40,1   | 12   |
| Sochocin .....   | 181,8   | 8,2   | 1902  | 180                            | 165,4   | 27,9   | 17   |
| Załuski .....  | 200,5   | —   | 1590  | —                              | 133,8   | 23,5   | —  |
| <b>Powiat sierpecki .....</b>  | <b>1208,0</b>                                       | <b>131,3</b>                                      | <b>10625</b>  | <b>2990</b>                    | <b>2014,2</b>   | <b>37,5</b>  | <b>1207</b>  |
| Gmina miejska: Urban gmina:  |   |   |   |                                |   |  |  |
| Sierpc .....   | 72,5  | 33,5  | 2587  | 1461                           | 557,5   | 29,7   | 993  |
| Gminy wiejskie: Rural gminas:  |   |   |   |                                |   |  |  |
| Gozdowo .....  | 169,5   | 33,0  | 1400  | 523                            | 292,5   | 48,1   | 58   |
| Mochowo .....  | 223,1   | 16,7  | 1334  | 254                            | 197,0   | 32,0   | 44   |
| Rościszewo .....   | 131,0   | 5,2   | 926   | 102                            | 193,0   | 45,2   | 10   |
| Sierpc .....   | 232,8   | 2,3   | 1740  | 26                             | 297,8   | 42,4   | 17   |
| Szczutowo .....  | 143,5   | 29,5  | 1018  | 419                            | 184,7   | 41,9   | 43   |
| Zawidz .....   | 235,6   | 11,1  | 1620  | 205                            | 291,7   | 41,8   | 42   |

<sup>a</sup> Łącznie z kolektorami.  
<sup>a</sup> Including collectors.

TABL. 1 (38). WODOCIĄGI I KANALIZACJA W 2012 R. (cd.)  
WATER SUPPLY AND SEWAGE SYSTEMS IN 2012 (cont.)

| WYSZCZEGÓLNIENIE<br>SPECIFICATION                                       | Sieć rozdzielcza w km<br>Distribution network in km |   | Przyłącza prowadzące do<br>budynków mieszkalnych w szt.<br>Connections leading<br>to residential buildings in pcs |                                | Zużycie wody z wodociągów<br>w gospodarstwach domowych<br>Consumption of water from<br>water supply systems in households |  | Ścieki odprowa-<br>dzone siecią<br>kanalizacyjną<br>w dam <sup>3</sup><br><br>Wastewater<br>discharged<br>by sewage<br>system<br>in dam <sup>3</sup> |
|---|---|---|---|--------------------------------|---|--|--|
|   | wodociągowa<br>water supply                         | kanalizacyjna <sup>a</sup><br>sewage <sup>a</sup> | wodociągowe<br>water supply<br>system   | kanalizacyjne<br>sewage system | w dam <sup>3</sup><br>in dam <sup>3</sup>   | na 1 mieszkańca<br>w m <sup>3</sup><br>per capita<br>in m <sup>3</sup> |  |
|   | stan w dniu 31 XII                                  |   | as of 31 XII  |                                |   |  |  |
| <b>PODREGION (SUBREGION)<br/>CIECHANOWSKO-PŁOCKI<br/>(dok.) (cont.)</b> |   |   |   |                                |   |  |  |
| <b>Powiat żuromiński .....</b>  | <b>756,4</b>  | <b>59,2</b>                                       | <b>8651</b>   | <b>1922</b>                    | <b>1684,5</b>   | <b>41,8</b>  | <b>379</b>   |
| Gminy miejsko-wiejskie:<br><i>Urban-rural gminas:</i>                   |   |   |   |                                |   |  |  |
| Bieżeń .....  | 134,9   | 13,9  | 1171  | 494                            | 385,5   | 72,6   | 44   |
| w tym miasto <i>of which city</i>                                       | 12,6  | 13,9  | 348   | 494                            | 101,6   | 52,3   | 44   |
| Żuromin .....   | 143,6   | 22,1  | 2642  | 1081                           | 471,0   | 32,0   | 278  |
| w tym miasto <i>of which city</i>                                       | 49,4  | 22,1  | 1320  | 1081                           | 262,0   | 29,0   | 278  |
| Gminy wiejskie: <i>Rural gminas:</i>                                    |   |   |   |                                |   |  |  |
| Kuczborc-Osada .....  | 64,0  | 2,0   | 1208  | 30                             | 188,4   | 38,5   | 13   |
| Lubowidz .....  | 162,0   | 10,0  | 1812  | 163                            | 218,8   | 30,6   | 24   |
| Lutocin .....   | 108,6   | 11,2  | 1022  | 154                            | 221,8   | 48,7   | 20   |
| Siemiątkowo .....   | 143,3   | —   | 796   | —                              | 199,0   | 54,3   | —  |
| <b>Miasto na prawach powiatu<br/>(City with powiat status)</b>          |   |   |   |                                |   |  |  |
| <b>Płock .....</b>  | <b>274,6</b>  | <b>209,8</b>                                      | <b>9232</b>   | <b>4263</b>                    | <b>4045,9</b>   | <b>32,6</b>  | <b>5214</b>  |
| <b>PODREGION (SUBREGION)<br/>OSTROŁĘCKO-SIEDLECKI</b>                   | <b>10307,2</b>                                      | <b>2012,3</b>                                     | <b>144004</b>   | <b>47017</b>                   | <b>23633,8</b>  | <b>31,2</b>  | <b>17008</b>   |
| <b>Powiat łosicki .....</b>   | <b>607,6</b>  | <b>170,8</b>                                      | <b>7988</b>   | <b>3169</b>                    | <b>1185,6</b>   | <b>36,6</b>  | <b>344</b>   |
| Gmina miejsko-wiejska:<br><i>Urban-rural gmina:</i>                     |   |   |   |                                |   |  |  |
| Łosice .....  | 116,0   | 26,5  | 2277  | 940                            | 302,0   | 27,3   | 176  |
| w tym miasto <i>of which city</i>                                       | 35,5  | 26,5  | 1260  | 940                            | 209,0   | 29,4   | 176  |
| Gminy wiejskie: <i>Rural gminas:</i>                                    |   |   |   |                                |   |  |  |
| Huszwle .....   | 78,4  | 6,6   | 744   | 105                            | 72,0  | 24,1   | 5  |
| Olszanka .....  | 91,4  | —   | 898   | —                              | 240,3   | 77,0   | —  |
| Platerów .....  | 111,1   | 56,8  | 1260  | 765                            | 201,5   | 39,1   | 50   |
| Samaki .....  | 114,0   | 47,6  | 1535  | 782                            | 204,5   | 40,6   | 74   |
| Stara Kornica .....   | 96,7  | 33,3  | 1274  | 577                            | 165,3   | 32,6   | 39   |
| <b>Powiat makowski .....</b>  | <b>904,8</b>  | <b>63,5</b>                                       | <b>9718</b>   | <b>1677</b>                    | <b>1430,4</b>   | <b>30,5</b>  | <b>525</b>   |
| Gmina miejska: <i>Urban gmina:</i>                                      |   |   |   |                                |   |  |  |
| Maków Mazowiecki .....  | 31,4  | 22,8  | 1376  | 992                            | 301,7   | 29,5   | 407  |
| Gmina miejsko-wiejska:<br><i>Urban-rural gmina:</i>                     |   |   |   |                                |   |  |  |
| Różan .....   | 95,2  | 23,6  | 1375  | 610                            | 127,4   | 28,1   | 85   |
| w tym miasto <i>of which city</i>                                       | 32,9  | 23,3  | 773   | 605                            | 88,9  | 32,1   | 84   |
| Gminy wiejskie: <i>Rural gminas:</i>                                    |   |   |   |                                |   |  |  |
| Czerwonka .....   | 67,2  | —   | 676   | —                              | 86,9  | 32,6   | —  |
| Kamiewo .....   | 176,1   | 0,4   | 1213  | 4                              | 179,3   | 33,3   | 3  |
| Krasnosielc .....   | 134,4   | —   | 1666  | —                              | 237,4   | 35,8   | —  |
| Młynarze .....  | 14,3  | —   | 214   | —                              | 29,0  | 16,5   | —  |
| Płoniawy-Bramura .....  | 118,1   | 15,0  | 1314  | 39                             | 193,5   | 33,8   | 25   |
| Rzewnie .....   | 45,4  | —   | 456   | —                              | 47,2  | 17,4   | —  |
| Sypniewo .....  | 65,8  | —   | 668   | —                              | 158,0   | 45,7   | —  |
| Szelków .....   | 156,9   | 1,7   | 760   | 32                             | 70,0  | 18,4   | 5  |

<sup>a</sup> Łącznie z kolektorami.  
<sup>a</sup> Including collectors.

TABL. 1 (38). WODOCIĄGI I KANALIZACJA W 2012 R. (cd.)  
WATER SUPPLY AND SEWAGE SYSTEMS IN 2012 (cont.)

| WYSZCZEGÓLNIENIE<br>SPECIFICATION                                       | Sieć rozdzielcza w km<br>Distribution network in km |   | Przyłącza prowadzące do<br>budynków mieszkalnych w szt.<br>Connections leading<br>to residential buildings in pcs |                                | Zużycie wody z wodociągów<br>w gospodarstwach domowych<br>Consumption of water from<br>water supply systems in households |  | Ścieki odprowa-<br>dzone siecią<br>kanalizacyjną<br>w dam <sup>3</sup><br><br>Wastewater<br>discharged<br>by sewage<br>system<br>in dam <sup>3</sup> |
|---|---|---|---|--------------------------------|---|--|--|
|   | wodociągowa<br>water supply                         | kanalizacyjna <sup>a</sup><br>sewage <sup>a</sup> | wodociągowe<br>water supply<br>system   | kanalizacyjne<br>sewage system | w dam <sup>3</sup><br>in dam <sup>3</sup>   | na 1 mieszkańca<br>w m <sup>3</sup><br>per capita<br>in m <sup>3</sup> |  |
|   | stan w dniu 31 XII<br>as of 31 XII                  |   |   |                                |   |  |  |
| <b>PODREGION (SUBREGION)<br/>OSTROŁĘCKO-SIEDLECKI<br/>(cd.) (cont.)</b> |   |   |   |                                |   |  |  |
| <b>Powiat ostrołęcki.....</b>   | <b>1221,3</b>                                       | <b>228,1</b>                                      | <b>14091</b>  | <b>4651</b>                    | <b>1995,3</b>   | <b>22,7</b>  | <b>536</b>   |
| Gmina miejsko-wiejska:  |   |   |   |                                |   |  |  |
| Urban-rural gmina:  |   |   |   |                                |   |  |  |
| Myszyniec .....   | 175,7   | 41,2  | 1673  | 915                            | 217,3   | 20,6   | 87   |
| w tym miasto of which city  | 40,2  | 23,5  | 756   | 755                            | 116,5   | 37,3   | 87   |
| Gminy wiejskie: Rural gminas:   |   |   |   |                                |   |  |  |
| Baranowo .....  | 147,8   | 41,0  | 1241  | 513                            | 322,0   | 47,1   | 60   |
| Czarnia .....   | 7,0   | 0,2   | 37  | 5                              | 1,7   | 0,6  | —  |
| Czerwin .....   | 140,1   | 4,4   | 1159  | 110                            | 156,9   | 30,3   | 25   |
| Goworowo .....  | 175,8   | 9,4   | 2090  | 248                            | 224,3   | 25,9   | 24   |
| Kadzidło .....  | 86,6  | 15,3  | 1429  | 400                            | 208,1   | 18,2   | 67   |
| Lelis .....   | 128,1   | 33,6  | 1450  | 610                            | 183,2   | 20,4   | 27   |
| Łyse .....  | 15,8  | 24,0  | 494   | 418                            | 55,4  | 6,6  | 60   |
| Olszewo-Borki .....   | 71,2  | 39,2  | 1174  | 819                            | 108,0   | 10,7   | 106  |
| Rzekuń .....  | 162,0   | 10,0  | 2352  | 416                            | 253,5   | 25,7   | 39   |
| Troszyn .....   | 111,2   | 9,8   | 992   | 197                            | 264,9   | 53,8   | 41   |
| <b>Powiat ostrowski.....</b>  | <b>970,4</b>  | <b>155,5</b>                                      | <b>15779</b>  | <b>3881</b>                    | <b>2479,9</b>   | <b>32,9</b>  | <b>1240</b>  |
| Gmina miejska: Urban gmina:   |   |   |   |                                |   |  |  |
| Ostrów Mazowiecka .....   | 94,3  | 66,7  | 3165  | 2168                           | 689,2   | 30,0   | 906  |
| Gmina miejsko-wiejska:  |   |   |   |                                |   |  |  |
| Urban-rural gmina:  |   |   |   |                                |   |  |  |
| Brok .....  | 37,2  | 8,3   | 564   | 218                            | 45,2  | 15,5   | 23   |
| w tym miasto of which city  | 30,0  | 8,3   | 457   | 218                            | 38,6  | 19,5   | 23   |
| Gminy wiejskie: Rural gminas:   |   |   |   |                                |   |  |  |
| Andrzejewo .....  | 117,0   | 5,8   | 1189  | 70                             | 210,5   | 47,8   | 3  |
| Boguty-Pianki .....   | 73,5  | 11,8  | 780   | 167                            | 153,8   | 54,7   | 10   |
| Malkinia Górna .....  | 50,9  | 8,4   | 2127  | 512                            | 246,1   | 20,2   | 203  |
| Nur .....   | 62,0  | —   | 1144  | —                              | 120,5   | 40,3   | —  |
| Ostrów Mazowiecka .....   | 203,7   | 14,8  | 3483  | 203                            | 378,5   | 29,2   | 30   |
| Stary Lubotyń .....   | 88,1  | 16,4  | 907   | 231                            | 160,5   | 40,9   | 33   |
| Szulborze Wielkie .....   | 40,2  | —   | 395   | —                              | 60,1  | 33,2   | —  |
| Wąsowo .....  | 101,2   | 23,3  | 1185  | 312                            | 258,7   | 57,2   | 32   |
| Zaręby Kościelne .....  | 102,3   | —   | 840   | —                              | 156,8   | 41,2   | —  |
| <b>Powiat przasnyski.....</b>   | <b>1187,5</b>                                       | <b>180,9</b>                                      | <b>10716</b>  | <b>3963</b>                    | <b>2604,7</b>   | <b>48,3</b>  | <b>1454</b>  |
| Gmina miejska: Urban gmina:   |   |   |   |                                |   |  |  |
| Przasnysz .....   | 64,2  | 56,3  | 2265  | 1877                           | 618,3   | 35,4   | 761  |
| Gmina miejsko-wiejska:  |   |   |   |                                |   |  |  |
| Urban-rural gmina:  |   |   |   |                                |   |  |  |
| Chorzele .....  | 288,7   | 16,2  | 2106  | 707                            | 800,5   | 77,7   | 528  |
| w tym miasto of which city  | 11,1  | 16,2  | 662   | 707                            | 190,8   | 64,3   | 528  |
| Gminy wiejskie: Rural gminas:   |   |   |   |                                |   |  |  |
| Czernice Borowe .....   | 141,1   | 14,1  | 976   | 112                            | 215,6   | 54,8   | 10   |
| Jednorzec .....   | 138,6   | 24,3  | 1801  | 615                            | 176,4   | 24,1   | 75   |
| Krasne .....  | 132,7   | 4,7   | 802   | 49                             | 198,4   | 51,6   | 27   |
| Krzynowłoga Mała .....  | 210,3   | —   | 981   | —                              | 211,7   | 58,4   | —  |
| Przasnysz .....   | 211,9   | 65,3  | 1785  | 603                            | 383,8   | 52,0   | 53   |

<sup>a</sup> Łącznie z kolektorami.  
<sup>a</sup> Including collectors.

TABL. 1 (38). WODOCIĄGI I KANALIZACJA W 2012 R. (cd.)  
 WATER SUPPLY AND SEWAGE SYSTEMS IN 2012 (cont.)

| WYSZCZEGÓLNIENIE<br>SPECIFICATION                                       | Sieć rozdzielcza w km<br>Distribution network in km |   | Przyłącza prowadzące do<br>budyneków mieszkalnych w szt.<br>Connections leading<br>to residential buildings in pcs |                                | Zużycie wody z wodociągów<br>w gospodarstwach domowych<br>Consumption of water from<br>water supply systems in households |  | Ścieki odprowa-<br>dzone siecią<br>kanalizacyjną<br>w dam <sup>3</sup><br><br>Wastewater<br>discharged<br>by sewage<br>system<br>in dam <sup>3</sup> |
|---|---|---|--|--------------------------------|---|--|--|
|   | wodociągowa<br>water supply                         | kanalizacyjna <sup>a</sup><br>sewage <sup>a</sup> | wodociągowe<br>water supply<br>system  | kanalizacyjne<br>sewage system | w dam <sup>3</sup><br>in dam <sup>3</sup>   | na 1 mieszkańca<br>w m <sup>3</sup><br>per capita<br>in m <sup>3</sup> |  |
|   | stan w dniu 31 XII                                  |   | as of 31 XII   |                                |   |  |  |
| <b>PODREGION (SUBREGION)<br/>OSTROŁĘCKO-SIEDLECKI<br/>(cd.) (cont.)</b> |   |   |  |                                |   |  |  |
| <b>Powiat pułtusk</b> .....   | <b>1044,2</b>                                       | <b>88,4</b>                                       | <b>9904</b>  | <b>2298</b>                    | <b>1634,5</b>   | <b>31,8</b>  | <b>1188</b>  |
| Gmina miejsko-wiejska:  |   |   |  |                                |   |  |  |
| Urban-rural gmina:  |   |   |  |                                |   |  |  |
| Pułtusk .....   | 173,7   | 38,9  | 3504   | 1283                           | 738,8   | 30,8   | 892  |
| w tym miasto of which city  | 63,7  | 38,9  | 2382   | 1283                           | 594,9   | 31,0   | 892  |
| Gminy wiejskie: Rural gminas:   |   |   |  |                                |   |  |  |
| Gzy.....  | 171,3   | —   | 973  | —                              | 143,6   | 36,4   | —  |
| Obryte .....  | 89,3  | 22,6  | 830  | 386                            | 158,0   | 32,4   | 79   |
| Pokrzywnica .....   | 214,4   | —   | 1368   | —                              | 107,5   | 22,1   | —  |
| Świercze .....  | 152,9   | —   | 1040   | —                              | 157,4   | 33,3   | —  |
| Winnica .....   | 121,0   | 15,1  | 1000   | 222                            | 118,3   | 28,9   | 171  |
| Zatory .....  | 121,6   | 11,8  | 1189   | 407                            | 210,9   | 43,7   | 46   |
| <b>Powiat siedlecki</b> .....   | <b>1332,9</b>                                       | <b>287,8</b>                                      | <b>21377</b>   | <b>6277</b>                    | <b>2283,9</b>   | <b>27,9</b>  | <b>900</b>   |
| Gmina miejsko-wiejska:  |   |   |  |                                |   |  |  |
| Urban-rural gmina:  |   |   |  |                                |   |  |  |
| Mordy .....   | 129,5   | 12,3  | 1590   | 473                            | 166,4   | 27,0   | 44   |
| w tym miasto of which city  | 12,1  | 12,3  | 473  | 473                            | 45,5  | 25,0   | 44   |
| Gminy wiejskie: Rural gminas:   |   |   |  |                                |   |  |  |
| Domanice.....   | 38,8  | 19,8  | 674  | 336                            | 67,0  | 24,8   | 28   |
| Korczew .....   | 59,8  | —   | 1104   | —                              | 83,4  | 28,9   | —  |
| Kotuń .....   | 166,3   | 13,6  | 2183   | 585                            | 181,9   | 21,1   | 64   |
| Mokobody .....  | 85,5  | 3,4   | 1350   | 280                            | 168,3   | 32,6   | —  |
| Paprotnia .....   | 54,7  | —   | 672  | —                              | 120,8   | 44,2   | —  |
| Przesmyki .....   | 83,1  | —   | 885  | —                              | 122,3   | 34,5   | —  |
| Siedlce .....   | 171,3   | 118,7   | 4040   | 2323                           | 515,6   | 30,2   | 497  |
| Skórzec.....  | 86,4  | 43,8  | 2038   | 1106                           | 140,0   | 18,4   | 123  |
| Suchożebry.....   | 76,1  | 11,0  | 1124   | 151                            | 180,6   | 37,9   | 20   |
| Wiśniew .....   | 100,0   | 11,3  | 1793   | 176                            | 167,9   | 28,5   | 35   |
| Wodynie .....   | 81,6  | 23,1  | 979  | 335                            | 74,0  | 16,0   | 39   |
| Zbuczyn .....   | 199,8   | 30,8  | 2945   | 512                            | 295,7   | 29,2   | 50   |
| <b>Powiat sokołowski</b> .....  | <b>854,0</b>  | <b>110,3</b>                                      | <b>12622</b>   | <b>3122</b>                    | <b>1733,5</b>   | <b>30,7</b>  | <b>1804</b>  |
| Gmina miejska: Urban gmina:   |   |   |  |                                |   |  |  |
| Sokołów Podlaski .....  | 55,6  | 62,4  | 2601   | 1955                           | 533,6   | 28,4   | 1609   |
| Gmina miejsko-wiejska:  |   |   |  |                                |   |  |  |
| Urban-rural gmina:  |   |   |  |                                |   |  |  |
| Kosów Lacki .....   | 116,1   | 10,6  | 1282   | 330                            | 130,1   | 19,8   | 83   |
| w tym miasto of which city  | 12,6  | 10,6  | 539  | 330                            | 43,1  | 19,7   | 83   |
| Gminy wiejskie: Rural gminas:   |   |   |  |                                |   |  |  |
| Bielany .....   | 74,4  | —   | 1109   | —                              | 251,9   | 66,9   | —  |
| Ceranów .....   | 51,2  | —   | 483  | —                              | 50,0  | 21,0   | —  |
| Jabłonna Lacka .....  | 127,2   | 15,3  | 1579   | 287                            | 150,8   | 31,0   | 37   |
| Repki.....  | 125,7   | 7,5   | 1397   | 206                            | 233,3   | 40,8   | 26   |
| Sabnie .....  | 74,8  | —   | 1264   | —                              | 116,8   | 29,6   | —  |
| Sokołów Podlaski .....  | 130,6   | 4,7   | 1560   | 57                             | 113,5   | 18,7   | 23   |
| Sterdyń .....   | 98,4  | 9,8   | 1347   | 287                            | 153,5   | 34,9   | 26   |

<sup>a</sup> Łącznie z kolektorami.  
<sup>a</sup> Including collectors.

TABL. 1 (38). WODOCIĄGI I KANALIZACJA W 2012 R. (cd.)  
WATER SUPPLY AND SEWAGE SYSTEMS IN 2012 (cont.)

| WYSZCZEGÓLNIENIE<br>SPECIFICATION  | Sieć rozdzielcza w km<br>Distribution network in km |   | Przyłącza prowadzące do budynków mieszkalnych w szt.<br>Connections leading to residential buildings in pcs |                                | Zużycie wody z wodociągów w gospodarstwach domowych<br>Consumption of water from water supply systems in households |  | Ścieki odprowadzone siecią kanalizacyjną w dam <sup>3</sup><br>Wastewater discharged by sewage system in dam <sup>3</sup> |
|--|---|---|---|--------------------------------|---|--|---|
|  | wodociągowa<br>water supply                         | kanalizacyjna <sup>a</sup><br>sewage <sup>a</sup> | wodociągowe<br>water supply system  | kanalizacyjne<br>sewage system | w dam <sup>3</sup><br>in dam <sup>3</sup>   | na 1 mieszkańca<br>w m <sup>3</sup><br>per capita<br>in m <sup>3</sup> |   |
|  | stan w dniu 31 XII<br>as of 31 XII                  |   |   |                                |   |  |   |
| <b>PODREGION (SUBREGION)<br/>OSTROŁĘCKO-SIEDLECKI<br/>(dok.) (cont.)</b> |   |   |   |                                |   |  |   |
| <b>Powiat węgrowski .....</b>  | <b>1156,1</b>                                       | <b>201,9</b>                                      | <b>17477</b>  | <b>4113</b>                    | <b>1859,5</b>   | <b>27,4</b>  | <b>1145</b>   |
| Gmina miejska: <i>Urban gmina:</i>                                       |   |   |   |                                |   |  |   |
| Węgrów .....   | 81,1  | 43,4  | 1782  | 1292                           | 375,8   | 29,3   | 833   |
| Gmina miejsko-wiejska:<br><i>Urban-rural gmina:</i>                      |   |   |   |                                |   |  |   |
| Łochów .....   | 206,9   | 59,6  | 4995  | 1292                           | 500,0   | 27,8   | 171   |
| w tym miasto <i>of which city</i>  | 45,3  | 32,2  | 1872  | 991                            | 212,2   | 31,5   | 137   |
| Gminy wiejskie: <i>Rural gminas:</i>                                     |   |   |   |                                |   |  |   |
| Grębków .....  | 116,1   | —   | 1430  | —                              | 162,1   | 35,5   | —   |
| Korytnica .....  | 167,1   | 7,9   | 1908  | 176                            | 227,9   | 34,8   | 24  |
| Liw .....  | 155,4   | 17,3  | 1934  | 196                            | 188,3   | 24,8   | 16  |
| Miedzna .....  | 127,1   | 27,6  | 1166  | 475                            | 139,2   | 34,1   | 44  |
| Sadowne .....  | 137,0   | 10,0  | 1932  | 167                            | 123,4   | 20,2   | 22  |
| Stoczek .....  | 141,2   | 36,1  | 1852  | 515                            | 115,8   | 22,1   | 35  |
| Wierzbno .....   | 24,2  | —   | 478   | —                              | 27,0  | 9,0  | —   |
| <b>Powiat wyszkowski .....</b>   | <b>713,6</b>  | <b>196,7</b>                                      | <b>13377</b>  | <b>4957</b>                    | <b>2371,4</b>   | <b>32,1</b>  | <b>1655</b>   |
| Gmina miejsko-wiejska:<br><i>Urban-rural gmina:</i>                      |   |   |   |                                |   |  |   |
| Wyszków .....  | 214,4   | 83,8  | 5817  | 2463                           | 1304,3  | 33,4   | 1241  |
| w tym miasto <i>of which city</i>  | 68,0  | 58,6  | 2678  | 1898                           | 1050,3  | 38,4   | 1168  |
| Gminy wiejskie: <i>Rural gminas:</i>                                     |   |   |   |                                |   |  |   |
| Brańszczyk .....   | 109,6   | 22,7  | 2637  | 786                            | 365,5   | 43,1   | 139   |
| Długosiodło .....  | 46,3  | 21,6  | 659   | 410                            | 104,5   | 13,2   | 115   |
| Rząśnik .....  | 142,8   | 37,2  | 1558  | 725                            | 241,6   | 34,9   | 84  |
| Somianka .....   | 101,2   | 6,2   | 1411  | 156                            | 151,8   | 27,3   | 10  |
| Zabrodzie .....  | 99,3  | 25,2  | 1295  | 417                            | 203,7   | 35,1   | 66  |
| <b>Miasta na prawach powiatu:<br/>Cities with powiat status:</b>         |   |   |   |                                |   |  |   |
| Ostrołęka .....  | 151,8   | 159,1   | 5129  | 4884                           | 1490,6  | 27,9   | 2533  |
| Siedlce .....  | 163,0   | 169,3   | 5826  | 4025                           | 2564,5  | 33,5   | 3684  |
| <b>PODREGION (SUBREGION)<br/>RADOMSKI .....</b>                          | <b>5697,3</b>                                       | <b>1732,2</b>                                     | <b>105723</b>   | <b>36267</b>                   | <b>17991,0</b>  | <b>28,8</b>  | <b>16124</b>  |
| <b>Powiat białobrzegi .....</b>  | <b>386,6</b>  | <b>23,1</b>                                       | <b>6713</b>   | <b>906</b>                     | <b>839,9</b>  | <b>24,8</b>  | <b>480</b>  |
| Gminy miejsko-wiejskie:<br><i>Urban-rural gminas:</i>                    |   |   |   |                                |   |  |   |
| Białobrzegi .....  | 102,3   | 11,7  | 2510  | 708                            | 346,2   | 33,2   | 463   |
| w tym miasto <i>of which city...</i>                                     | 27,9  | 11,7  | 1262  | 708                            | 237,9   | 33,0   | 463   |
| Wyśmierzyce .....  | 46,9  | 5,4   | 865   | 144                            | 67,3  | 23,7   | 7   |
| w tym miasto <i>of which city...</i>                                     | 6,4   | 5,4   | 300   | 144                            | 49,2  | 53,9   | 7   |
| Gminy wiejskie: <i>Rural gminas:</i>                                     |   |   |   |                                |   |  |   |
| Promna .....   | 25,7  | —   | 796   | —                              | 65,0  | 11,5   | —   |
| Radzanów .....   | 14,1  | 6,0   | 172   | 54                             | 49,6  | 12,7   | 10  |
| Stara Błotnica .....   | 118,1   | —   | 1194  | —                              | 219,2   | 42,1   | —   |
| Stromiec .....   | 79,5  | —   | 1176  | —                              | 92,6  | 16,0   | —   |

<sup>a</sup> Łącznie z kolektorami.  
<sup>a</sup> Including collectors.

TABL. 1 (38). WODOCIĄGI I KANALIZACJA W 2012 R. (cd.)  
WATER SUPPLY AND SEWAGE SYSTEMS IN 2012 (cont.)

| WYSZCZEGÓLNIENIE<br>SPECIFICATION                       | Sieć rozdzielcza w km<br>Distribution network in km |   | Przyłącza prowadzące do<br>budynków mieszkalnych w szt.<br>Connections leading<br>to residential buildings in pcs |                                | Zużycie wody z wodociągów<br>w gospodarstwach domowych<br>Consumption of water from<br>water supply systems in households |  | Ścieki odprowa-<br>dzone siecią<br>kanalizacyjną<br>w dam <sup>3</sup><br><br>Wastewater<br>discharged<br>by sewage<br>system<br>in dam <sup>3</sup> |
|---|---|---|---|--------------------------------|---|--|--|
|   | wodociągowa<br>water supply                         | kanalizacyjna <sup>a</sup><br>sewage <sup>a</sup> | wodociągowe<br>water supply<br>system   | kanalizacyjne<br>sewage system | w dam <sup>3</sup><br>in dam <sup>3</sup>   | na 1 mieszkańca<br>w m <sup>3</sup><br>per capita<br>in m <sup>3</sup> |  |
|   | stan w dniu 31 XII                                  |   | as of 31 XII  |                                |   |  |  |
| <b>PODREGION (SUBREGION)<br/>RADOMSKI (cd.) (cont.)</b> |   |   |   |                                |   |  |  |
| <b>Powiat kozienicki</b> .....                          | <b>734,1</b>  | <b>386,2</b>                                      | <b>11870</b>  | <b>6584</b>                    | <b>1685,9</b>   | <b>27,0</b>  | <b>1537</b>  |
| Gmina miejsko-wiejska:<br>Urban-rural gmina:            |   |   |   |                                |   |  |  |
| Kozienice .....   | 211,5   | 207,1   | 4165  | 3592                           | 940,6   | 30,6   | 1195   |
| w tym miasto of which city...                           | 46,1  | 43,0  | 1345  | 916                            | 649,0   | 35,1   | 867  |
| Gminy wiejskie: Rural gminas:                           |   |   |   |                                |   |  |  |
| Garbatka-Letnisko .....                                 | 77,4  | 53,1  | 1748  | 1030                           | 155,6   | 29,6   | 140  |
| Głowaczów .....   | 150,0   | 21,9  | 2049  | 536                            | 129,2   | 17,3   | 47   |
| Gniewoszków .....                                       | 94,8  | 7,3   | 792   | 36                             | 80,3  | 19,6   | 2  |
| Grabów nad Pilicą .....                                 | 89,0  | 36,0  | 1280  | 380                            | 122,2   | 30,9   | 48   |
| Magnuszew .....   | 41,0  | 41,0  | 691   | 640                            | 90,0  | 13,3   | 80   |
| Sieciechów .....  | 70,4  | 19,8  | 1145  | 370                            | 168,0   | 41,1   | 25   |
| <b>Powiat lipski</b> .....                              | <b>598,4</b>  | <b>47,1</b>                                       | <b>8017</b>   | <b>1472</b>                    | <b>809,2</b>  | <b>22,4</b>  | <b>637</b>   |
| Gmina miejsko-wiejska:<br>Urban-rural gmina:            |   |   |   |                                |   |  |  |
| Lipsko .....  | 63,8  | 15,7  | 1509  | 705                            | 305,9   | 26,2   | 546  |
| w tym miasto of which city...                           | 15,0  | 15,7  | 705   | 705                            | 209,0   | 35,3   | 546  |
| Gminy wiejskie: Rural gminas:                           |   |   |   |                                |   |  |  |
| Chotcza .....   | 85,8  | —   | 915   | —                              | 64,2  | 25,5   | —  |
| Ciepielów .....   | 167,8   | 3,9   | 1512  | 181                            | 171,6   | 29,5   | 33   |
| Rzeczniów .....   | 88,3  | 13,2  | 1358  | 265                            | 92,6  | 19,9   | 13   |
| Sienno .....  | 120,6   | 10,1  | 1800  | 231                            | 132,1   | 21,6   | 31   |
| Solec nad Wisłą .....                                   | 72,1  | 4,2   | 923   | 90                             | 42,8  | 8,0  | 14   |
| <b>Powiat przysuski</b> .....                           | <b>628,9</b>  | <b>154,9</b>                                      | <b>11156</b>  | <b>3001</b>                    | <b>1063,0</b>   | <b>24,5</b>  | <b>379</b>   |
| Gmina miejsko-wiejska:<br>Urban-rural gmina:            |   |   |   |                                |   |  |  |
| Przysucha .....   | 106,8   | 49,0  | 2689  | 1402                           | 292,2   | 23,5   | 249  |
| w tym miasto of which city...                           | 22,9  | 15,0  | 811   | 785                            | 193,0   | 30,9   | 218  |
| Gminy wiejskie: Rural gminas:                           |   |   |   |                                |   |  |  |
| Borkowice .....   | 66,1  | 26,6  | 1350  | 189                            | 85,0  | 18,8   | 22   |
| Gielniów .....  | 64,7  | 5,8   | 1461  | 158                            | 130,8   | 27,7   | 6  |
| Kiwów .....   | 79,2  | 3,8   | 1043  | 65                             | 200,0   | 57,1   | 2  |
| Odrzywół .....  | 75,9  | 21,0  | 1245  | 486                            | 105,1   | 26,1   | 49   |
| Potworów .....  | 82,0  | 19,0  | 1017  | 282                            | 87,0  | 20,2   | 32   |
| Rusinów .....   | 64,7  | 8,7   | 1130  | 218                            | 88,8  | 20,3   | 10   |
| Wieniawa .....  | 89,5  | 21,0  | 1221  | 201                            | 74,1  | 13,5   | 9  |
| <b>Powiat radomski</b> .....                            | <b>1880,9</b>                                       | <b>522,3</b>                                      | <b>34467</b>  | <b>9689</b>                    | <b>4453,9</b>   | <b>29,6</b>  | <b>1991</b>  |
| Gmina miejska: Urban gmina:                             |   |   |   |                                |   |  |  |
| Pionki .....  | 109,2   | 83,0  | 1807  | 1283                           | 758,8   | 38,7   | 832  |
| Gminy miejsko-wiejskie:<br>Urban-rural gminas:          |   |   |   |                                |   |  |  |
| Ilża .....  | 178,9   | 19,5  | 3583  | 590                            | 452,1   | 29,3   | 151  |
| w tym miasto of which city...                           | 23,9  | 19,5  | 841   | 590                            | 257,4   | 50,0   | 150  |
| Skaryszew .....   | 195,0   | 24,1  | 3837  | 959                            | 383,4   | 27,3   | 137  |
| w tym miasto of which city...                           | 40,3  | 19,4  | 1190  | 864                            | 147,6   | 34,7   | 126  |

<sup>a</sup> Łącznie z kolektorami.<sup>a</sup> Including collectors.

TABL. 1 (38). WODOCIĄGI I KANALIZACJA W 2012 R. (cd.)  
WATER SUPPLY AND SEWAGE SYSTEMS IN 2012 (cont.)

| WYSZCZEGÓLNIENIE<br>SPECIFICATION                              | Sieć rozdzielcza w km<br>Distribution network in km |   | Przyłącza prowadzące do<br>budynków mieszkalnych w szt.<br>Connections leading<br>to residential buildings in pcs |                                | Zużycie wody z wodociągów<br>w gospodarstwach domowych<br>Consumption of water from<br>water supply systems in households |  | Ścieki odprowa-<br>dzone siecią<br>kanalizacyjną<br>w dam <sup>3</sup><br><br>Wastewater<br>discharged<br>by sewage<br>system<br>in dam <sup>3</sup> |
|--|---|---|---|--------------------------------|---|--|--|
|  | wodociągowa<br>water supply                         | kanalizacyjna <sup>a</sup><br>sewage <sup>a</sup> | wodociągowe<br>water supply<br>system   | kanalizacyjne<br>sewage system | w dam <sup>3</sup><br>in dam <sup>3</sup>   | na 1 mieszkańca<br>w m <sup>3</sup><br>per capita<br>in m <sup>3</sup> |  |
|  | stan w dniu 31 XII                                  |   | as of 31 XII  |                                |   |  |  |
| <b>PODREGION (SUBREGION)</b>                                   |   |   |   |                                |   |  |  |
| <b>RADOMSKI (dok.) (cont.)</b>                                 |   |   |   |                                |   |  |  |
| <b>Powiat radomski (dok.) (cont.)</b>                          |   |   |   |                                |   |  |  |
| Gminy wiejskie: <i>Rural gminas:</i>                           |   |   |   |                                |   |  |  |
| Gózd .....   | 113,5   | 52,7  | 1812  | 607                            | 181,2   | 21,6   | 115  |
| Jastrzębia .....   | 87,5  | 0,9   | 1513  | 59                             | 222,1   | 33,1   | 23   |
| Jedlińsk .....   | 183,6   | 28,6  | 3103  | 585                            | 345,7   | 24,6   | 99   |
| Jedlnia-Letnisko .....   | 174,4   | 70,6  | 3652  | 1324                           | 315,1   | 25,7   | 137  |
| Kowala .....   | 119,6   | —   | 3197  | —                              | 410,3   | 35,3   | —  |
| Pionki .....   | 120,7   | 63,5  | 2977  | 1764                           | 282,5   | 28,1   | 131  |
| Przytyk .....  | 127,8   | 45,6  | 1784  | 617                            | 347,8   | 47,8   | 43   |
| Wierzbica .....  | 76,6  | 18,2  | 2025  | 322                            | 238,3   | 23,6   | 162  |
| Wolanów .....  | 139,5   | 22,8  | 2194  | 315                            | 186,4   | 21,7   | 34   |
| Zakrzew .....  | 254,6   | 92,8  | 2983  | 1264                           | 330,2   | 27,0   | 127  |
| <b>Powiat szydlowiecki .....</b>                               | <b>434,3</b>  | <b>38,0</b>                                       | <b>9834</b>   | <b>1276</b>                    | <b>870,4</b>  | <b>21,4</b>  | <b>367</b>   |
| Gmina miejsko-wiejska:<br><i>Urban-rural gmina:</i>            |   |   |   |                                |   |  |  |
| Szydłowiec .....   | 133,9   | 37,3  | 3624  | 1253                           | 451,4   | 23,2   | 349  |
| w tym miasto <i>of which city...</i>                           | 42,3  | 27,4  | 1651  | 1096                           | 310,5   | 25,4   | 337  |
| Gminy wiejskie: <i>Rural gminas:</i>                           |   |   |   |                                |   |  |  |
| Chlewiska .....  | 120,5   | —   | 2280  | —                              | 96,0  | 15,6   | —  |
| Jastrząb .....   | 52,0  | —   | 1523  | —                              | 106,5   | 20,3   | —  |
| Mirów .....  | 33,5  | —   | 888   | —                              | 82,1  | 21,0   | —  |
| Orońsko .....  | 94,4  | 0,7   | 1519  | 23                             | 134,4   | 22,6   | 18   |
| <b>Powiat zwoleński .....</b>                                  | <b>540,5</b>  | <b>123,6</b>                                      | <b>6788</b>   | <b>2372</b>                    | <b>680,1</b>  | <b>18,3</b>  | <b>354</b>   |
| Gmina miejsko-wiejska:<br><i>Urban-rural gmina:</i>            |   |   |   |                                |   |  |  |
| Zwoleń .....   | 141,9   | 31,5  | 2311  | 1212                           | 255,4   | 16,6   | 233  |
| w tym miasto <i>of which city...</i>                           | 38,0  | 31,5  | 1417  | 1212                           | 184,9   | 22,6   | 233  |
| Gminy wiejskie: <i>Rural gminas:</i>                           |   |   |   |                                |   |  |  |
| Kazanów .....  | 50,6  | 7,2   | 693   | 206                            | 75,0  | 16,1   | 28   |
| Policzna .....   | 131,3   | 24,4  | 1236  | 396                            | 100,0   | 17,3   | 54   |
| Przyłęk .....  | 153,3   | —   | 1466  | —                              | 119,3   | 18,7   | —  |
| Tczów .....  | 63,4  | 60,5  | 1082  | 558                            | 130,4   | 26,7   | 39   |
| <b>Miasto na prawach powiatu<br/>(City with powiat status)</b> |   |   |   |                                |   |  |  |
| <b>Radom .....</b>   | <b>493,6</b>  | <b>437,0</b>                                      | <b>16878</b>  | <b>10967</b>                   | <b>7588,6</b>   | <b>34,5</b>  | <b>10379</b>   |
| <b>PODREGION (SUBREGION)</b>                                   |   |   |   |                                |   |  |  |
| <b>M.ST. WARSZAWA .....</b>                                    | <b>2123,9</b>                                       | <b>1969,5</b>                                     | <b>60126</b>  | <b>36674</b>                   | <b>79234,4</b>  | <b>46,3</b>  | <b>99538</b>   |
| <b>Miasto na prawach powiatu<br/>(City with powiat status)</b> |   |   |   |                                |   |  |  |
| <b>m.st. Warszawa .....</b>                                    | <b>2123,9</b>                                       | <b>1969,5</b>                                     | <b>60126</b>  | <b>36674</b>                   | <b>79234,4</b>  | <b>46,3</b>  | <b>99538</b>   |

<sup>a</sup> Łącznie z kolektorami.  
<sup>a</sup> Including collectors.

TABL. 1 (38). WODOCIĄGI I KANALIZACJA W 2012 R. (cd.)  
 WATER SUPPLY AND SEWAGE SYSTEMS IN 2012 (cont.)

| WYSZCZEGÓLNIENIE<br>SPECIFICATION                     | Sieć rozdzielcza w km<br>Distribution network in km |   | Przyłącza prowadzące do<br>budyneków mieszkalnych w szt.<br>Connections leading<br>to residential buildings in pcs |                                | Zużycie wody z wodociągów<br>w gospodarstwach domowych<br>Consumption of water from<br>water supply systems in households |  | Ścieki odprowa-<br>dzone siecią<br>kanalizacyjną<br>w dam <sup>3</sup><br><br>Wastewater<br>discharged<br>by sewage<br>system<br>in dam <sup>3</sup> |
|---|---|---|--|--------------------------------|---|--|--|
|   | wodociągowa<br>water supply                         | kanalizacyjna <sup>a</sup><br>sewage <sup>a</sup> | wodociągowe<br>water supply<br>system  | kanalizacyjne<br>sewage system | w dam <sup>3</sup><br>in dam <sup>3</sup>   | na 1 mieszkańca<br>w m <sup>3</sup><br>per capita<br>in m <sup>3</sup> |  |
|   | stan w dniu 31 XII                                  |   | as of 31 XII   |                                |   |  |  |
| <b>PODREGION (SUBREGION)</b>                          |   |   |  |                                |   |  |  |
| <b>WARSZAWSKI WSCHODNI</b>                            | <b>6284,7</b>                                       | <b>2214,2</b>                                     | <b>129551</b>  | <b>60123</b>                   | <b>20661,7</b>  | <b>26,1</b>  | <b>23707</b>   |
| <b>Powiat garwoliński.....</b>                        | <b>1357,7</b>                                       | <b>291,8</b>                                      | <b>22423</b>   | <b>7903</b>                    | <b>2955,6</b>   | <b>27,2</b>  | <b>1822</b>  |
| Gminy miejskie: <i>Urban gminas:</i>                  |   |   |  |                                |   |  |  |
| Garwolin.....   | 55,2  | 68,9  | 2480   | 2070                           | 573,8   | 33,5   | 785  |
| Łaskarzew .....                                       | 27,0  | 24,0  | 1141   | 648                            | 140,0   | 28,4   | 212  |
| Gminy miejsko-wiejskie:<br><i>Urban-rural gminas:</i> |   |   |  |                                |   |  |  |
| Piława .....  | 115,7   | 40,6  | 2241   | 1095                           | 316,4   | 29,5   | 250  |
| w tym miasto <i>of which city...</i>                  | 46,9  | 27,5  | 1045   | 1000                           | 128,0   | 29,5   | 177  |
| Żelechów .....  | 128,0   | 20,2  | 1809   | 891                            | 239,9   | 28,3   | 115  |
| w tym miasto <i>of which city...</i>                  | 40,2  | 20,2  | 922  | 891                            | 134,0   | 32,3   | 115  |
| Gminy wiejskie: <i>Rural gminas:</i>                  |   |   |  |                                |   |  |  |
| Borowie.....  | 84,6  | 24,8  | 1249   | 343                            | 163,0   | 31,2   | 27   |
| Garwolin.....   | 150,4   | 28,8  | 3155   | 884                            | 314,9   | 24,8   | 154  |
| Górzno .....  | 110,3   | 18,9  | 1381   | 408                            | 93,9  | 14,8   | 45   |
| Łaskarzew .....                                       | 59,3  | 5,3   | 1028   | 159                            | 109,4   | 20,0   | 13   |
| Maciejowice .....                                     | 41,1  | 5,8   | 733  | 134                            | 82,6  | 11,4   | 25   |
| Miastków Kościelny .....                              | 98,8  | 19,6  | 1226   | 315                            | 160,2   | 31,9   | 33   |
| Parysów .....   | 71,5  | 5,3   | 1042   | 251                            | 95,0  | 23,3   | 36   |
| Sobolew .....   | 127,3   | 22,9  | 1733   | 610                            | 268,2   | 32,4   | 116  |
| Trojanów .....  | 174,8   | —   | 1658   | —                              | 223,0   | 29,5   | —  |
| Wilga.....  | 113,7   | 6,7   | 1547   | 95                             | 175,3   | 32,8   | 11   |
| <b>Powiat legionowski.....</b>                        | <b>517,7</b>  | <b>280,7</b>                                      | <b>10808</b>   | <b>6748</b>                    | <b>2872,9</b>   | <b>26,3</b>  | <b>4702</b>  |
| Gmina miejska: <i>Urban gmina:</i>                    |   |   |  |                                |   |  |  |
| Legionowo .....                                       | 98,4  | 119,5   | 2782   | 3659                           | 1759,2  | 32,6   | 2895   |
| Gmina miejsko-wiejska:<br><i>Urban-rural gmina:</i>   |   |   |  |                                |   |  |  |
| Serock.....   | 209,7   | 53,7  | 3470   | 827                            | 524,5   | 39,5   | 693  |
| w tym miasto <i>of which city...</i>                  | 33,9  | 17,5  | 1121   | 576                            | 166,5   | 41,1   | 254  |
| Gminy wiejskie: <i>Rural gminas:</i>                  |   |   |  |                                |   |  |  |
| Jabłonna .....  | 5,3   | 16,5  | 149  | 428                            | 50,9  | 3,0  | 293  |
| Nieporęt .....  | 119,4   | 35,8  | 2692   | 889                            | 315,0   | 23,8   | 505  |
| Wieliszew .....                                       | 84,9  | 55,2  | 1715   | 945                            | 223,3   | 19,0   | 316  |
| <b>Powiat miński .....</b>                            | <b>1666,6</b>                                       | <b>387,6</b>                                      | <b>33713</b>   | <b>11897</b>                   | <b>4323,5</b>   | <b>29,1</b>  | <b>2851</b>  |
| Gminy miejskie: <i>Urban gminas:</i>                  |   |   |  |                                |   |  |  |
| Mińsk Mazowiecki .....                                | 100,7   | 106,6   | 3721   | 3245                           | 1245,0  | 31,5   | 1624   |
| Sulejówek .....                                       | 123,9   | 76,3  | 4223   | 2636                           | 616,1   | 31,8   | 434  |
| Gminy miejsko-wiejskie:<br><i>Urban-rural gminas:</i> |   |   |  |                                |   |  |  |
| Halinów .....   | 154,6   | 49,3  | 4721   | 1644                           | 475,2   | 32,5   | 206  |
| w tym miasto <i>of which city...</i>                  | 27,8  | 18,1  | 1291   | 931                            | 119,2   | 33,2   | 110  |
| Kaluszyn .....  | 91,0  | 20,3  | 1684   | 675                            | 162,1   | 27,1   | 70   |
| w tym miasto <i>of which city...</i>                  | 12,6  | 16,6  | 671  | 581                            | 82,3  | 28,1   | 65   |

<sup>a</sup> Łącznie z kolektorami.  
<sup>a</sup> Including collectors.

TABL. 1 (38). WODOCIĄGI I KANALIZACJA W 2012 R. (cd.)  
WATER SUPPLY AND SEWAGE SYSTEMS IN 2012 (cont.)

| WYSZCZEGÓLNIENIE<br>SPECIFICATION                     | Sieć rozdzielcza w km<br>Distribution network in km |   | Przyłącza prowadzące do<br>budynków mieszkalnych w szt.<br>Connections leading<br>to residential buildings in pcs |                                | Zużycie wody z wodociągów<br>w gospodarstwach domowych<br>Consumption of water from<br>water supply systems in households |  | Ścieki odprowa-<br>dzone siecią<br>kanalizacyjną<br>w dam <sup>3</sup><br><br>Wastewater<br>discharged<br>by sewage<br>system<br>in dam <sup>3</sup> |
|---|---|---|---|--------------------------------|---|--|--|
|   | wodociągowa<br>water supply                         | kanalizacyjna <sup>a</sup><br>sewage <sup>a</sup> | wodociągowe<br>water supply<br>system   | kanalizacyjne<br>sewage system | w dam <sup>3</sup><br>in dam <sup>3</sup>   | na 1 mieszkańca<br>w m <sup>3</sup><br>per capita<br>in m <sup>3</sup> |  |
|   | stan w dniu 31 XII<br>as of 31 XII                  |   |   |                                |   |  |  |
| <b>PODREGION (SUBREGION)</b>                          |   |   |   |                                |   |  |  |
| <b>WARSZAWSKI WSCHODNI<br/>(cd.) (cont.)</b>          |   |   |   |                                |   |  |  |
| <b>Powiat miński (dok.) (cont.)</b>                   |   |   |   |                                |   |  |  |
| Gminy wiejskie: <i>Rural gminas:</i>                  |   |   |   |                                |   |  |  |
| Ceglów .....  | 91,9  | 21,4  | 1585  | 668                            | 135,3   | 21,8   | 50   |
| Dębe Wielkie .....                                    | 59,4  | 16,1  | 1344  | 424                            | 105,1   | 11,2   | 59   |
| Dobre .....   | 112,3   | 9,6   | 1645  | 374                            | 138,3   | 23,0   | 55   |
| Jakubów .....   | 119,0   | —   | 1793  | —                              | 161,0   | 31,8   | —  |
| Latowicz .....  | 141,1   | 13,0  | 1430  | 324                            | 232,7   | 42,4   | 37   |
| Mińsk Mazowiecki .....                                | 219,3   | 21,2  | 4400  | 403                            | 454,2   | 32,0   | 36   |
| Mrozy .....   | 135,7   | 35,7  | 2834  | 950                            | 212,4   | 24,3   | 193  |
| Siennica .....  | 143,6   | 9,8   | 2091  | 302                            | 245,6   | 33,4   | 58   |
| Stanisławów .....                                     | 174,1   | 8,3   | 2242  | 252                            | 140,5   | 21,4   | 29   |
| <b>Powiat nowodworski .....</b>                       | <b>854,0</b>  | <b>242,9</b>                                      | <b>13521</b>  | <b>4581</b>                    | <b>2340,5</b>   | <b>29,9</b>  | <b>1887</b>  |
| Gmina miejska: <i>Urban gmina:</i>                    |   |   |   |                                |   |  |  |
| Nowy Dwór Mazowiecki .....                            | 48,8  | 76,6  | 1414  | 982                            | 932,8   | 33,0   | 1079   |
| Gminy miejsko-wiejskie:<br><i>Urban-rural gminas:</i> |   |   |   |                                |   |  |  |
| Nasielsk .....  | 338,9   | 38,7  | 4539  | 975                            | 546,1   | 27,7   | 363  |
| w tym miasto <i>of which city...</i>                  | 45,4  | 21,4  | 1406  | 562                            | 238,4   | 31,2   | 363  |
| Zakroczym .....                                       | 154,1   | 14,2  | 1381  | 321                            | 250,0   | 40,1   | 185  |
| w tym miasto <i>of which city...</i>                  | 44,0  | 14,2  | 469   | 321                            | 128,0   | 39,1   | 185  |
| Gminy wiejskie: <i>Rural gminas:</i>                  |   |   |   |                                |   |  |  |
| Czosnów .....   | 148,1   | 67,8  | 2849  | 1290                           | 246,9   | 25,9   | 102  |
| Leoncin .....   | 44,4  | 22,1  | 747   | 201                            | 80,7  | 14,8   | 41   |
| Pomieczówek .....                                     | 119,7   | 23,5  | 2591  | 812                            | 284,0   | 31,7   | 117  |
| <b>Powiat otwocki .....</b>                           | <b>1001,0</b>                                       | <b>386,1</b>                                      | <b>19386</b>  | <b>10665</b>                   | <b>3127,3</b>   | <b>25,7</b>  | <b>3329</b>  |
| Gminy miejskie: <i>Urban gminas:</i>                  |   |   |   |                                |   |  |  |
| Józefów .....   | 89,1  | 76,9  | 1828  | 1940                           | 323,5   | 16,3   | 473  |
| Otwock .....  | 236,8   | 173,5   | 3384  | 4639                           | 1178,1  | 26,2   | 1711   |
| Gmina miejsko-wiejska:<br><i>Urban-rural gmina:</i>   |   |   |   |                                |   |  |  |
| Karczew .....   | 94,3  | 26,3  | 3160  | 1139                           | 475,5   | 29,8   | 691  |
| w tym miasto <i>of which city...</i>                  | 28,8  | 26,3  | 1582  | 1139                           | 318,6   | 31,4   | 691  |
| Gminy wiejskie: <i>Rural gminas:</i>                  |   |   |   |                                |   |  |  |
| Celestynów .....                                      | 93,0  | 35,4  | 3471  | 1391                           | 333,8   | 29,1   | 223  |
| Kolbiel .....   | 122,4   | 22,3  | 2141  | 486                            | 260,8   | 32,2   | 62   |
| Osieck .....  | 80,8  | 10,8  | 1154  | 256                            | 95,6  | 27,2   | 28   |
| Sobienie-Jeziory .....                                | 111,5   | 12,6  | 1532  | 324                            | 177,0   | 28,0   | 32   |
| Wiązowna .....  | 173,1   | 28,3  | 2716  | 490                            | 283,0   | 24,8   | 109  |

<sup>a</sup> Łącznie z kolektorami.  
<sup>a</sup> Including collectors.

TABL. 1 (38). WODOCIĄGI I KANALIZACJA W 2012 R. (cd.)  
WATER SUPPLY AND SEWAGE SYSTEMS IN 2012 (cont.)

| WYSZCZEGÓLNIENIE<br>SPECIFICATION                                      | Sieć rozdzielcza w km<br>Distribution network in km |   | Przyłącza prowadzące do<br>budynków mieszkalnych w szt.<br>Connections leading<br>to residential buildings in pcs |                                | Zużycie wody z wodociągów<br>w gospodarstwach domowych<br>Consumption of water from<br>water supply systems in households |  | Ścieki odprowa-<br>dzone siecią<br>kanalizacyjną<br>w dam <sup>3</sup><br><br>Wastewater<br>discharged<br>by sewage<br>system<br>in dam <sup>3</sup> |
|--|---|---|---|--------------------------------|---|--|--|
|  | wodociągowa<br>water supply                         | kanalizacyjna <sup>a</sup><br>sewage <sup>a</sup> | wodociągowe<br>water supply<br>system   | kanalizacyjne<br>sewage system | w dam <sup>3</sup><br>in dam <sup>3</sup>   | na 1 mieszkańca<br>w m <sup>3</sup><br>per capita<br>in m <sup>3</sup> |  |
|  | stan w dniu 31 XII                                  |   | as of 31 XII  |                                |   |  |  |
| <b>PODREGION (SUBREGION)<br/>WARSZAWSKI WSCHODNI<br/>(dok.) (cont)</b> |   |   |   |                                |   |  |  |
| <b>Powiat wołomiński .....</b>   | <b>887,7</b>  | <b>625,1</b>                                      | <b>29700</b>  | <b>18329</b>                   | <b>5041,9</b>   | <b>22,5</b>  | <b>9116</b>  |
| Gminy miejskie: <i>Urban gminas:</i>                                   |   |   |   |                                |   |  |  |
| Kobyłka .....  | 88,7  | 82,7  | 4193  | 2814                           | 467,9   | 23,0   | 346  |
| Marki .....  | 129,6   | 132,7   | 5100  | 794                            | 836,4   | 29,9   | 374  |
| Ząbki .....  | 65,0  | 84,0  | 2096  | 4615                           | 785,2   | 25,9   | 5674   |
| Zielonka .....   | 61,4  | 63,9  | 3090  | 2558                           | 646,0   | 37,1   | 728  |
| Gminy miejsko-wiejskie:<br><i>Urban-rural gminas:</i>                  |   |   |   |                                |   |  |  |
| Radzymin .....   | 129,5   | 55,2  | 3599  | 1166                           | 476,1   | 20,2   | 288  |
| w tym miasto <i>of which city...</i>                                   | 54,8  | 43,8  | 1797  | 1025                           | 254,8   | 23,7   | 230  |
| Tłuszcz .....  | 51,6  | 6,3   | 1506  | 118                            | 148,0   | 7,6  | 60   |
| w tym miasto <i>of which city...</i>                                   | 24,7  | 6,3   | 1095  | 118                            | 108,3   | 13,6   | 60   |
| Wołomin .....  | 173,0   | 123,4   | 7058  | 4707                           | 1459,6  | 28,4   | 1432   |
| w tym miasto <i>of which city...</i>                                   | 99,5  | 88,8  | 4209  | 3908                           | 1169,5  | 31,2   | 1340   |
| Gminy wiejskie: <i>Rural gminas:</i>                                   |   |   |   |                                |   |  |  |
| Dąbrówka .....   | 53,9  | 22,6  | 1085  | 454                            | 78,4  | 10,2   | 60   |
| Jadów .....  | 112,8   | 22,7  | 1589  | 314                            | 117,8   | 15,3   | 32   |
| Klembów .....  | 22,2  | 31,6  | 384   | 789                            | 26,5  | 2,8  | 122  |
| Poświętne .....  | —   | —   | —   | —                              | —   | —  | —  |
| Strachówka .....   | —   | —   | —   | —                              | —   | —  | —  |
| <b>PODREGION (SUBREGION)<br/>WARSZAWSKI ZACHODNI ....</b>              | <b>7162,0</b>                                       | <b>2804,3</b>                                     | <b>152184</b>   | <b>82574</b>                   | <b>28001,2</b>  | <b>35,9</b>  | <b>28266</b>   |
| <b>Powiat grodzki .....</b>  | <b>927,2</b>  | <b>385,8</b>                                      | <b>17845</b>  | <b>9424</b>                    | <b>2956,2</b>   | <b>34,0</b>  | <b>2820</b>  |
| Gminy miejskie: <i>Urban gminas:</i>                                   |   |   |   |                                |   |  |  |
| Milanówek .....  | 94,1  | 57,4  | 3118  | 1544                           | 612,9   | 37,5   | 927  |
| Podkowa Leśna .....  | 44,2  | 47,1  | 1108  | 1034                           | 143,9   | 36,6   | 159  |
| Gmina miejsko-wiejska:<br><i>Urban-rural gmina:</i>                    |   |   |   |                                |   |  |  |
| Grodzisk Mazowiecki .....  | 271,4   | 121,7   | 7747  | 4455                           | 1425,0  | 33,1   | 1506   |
| w tym miasto <i>of which city...</i>                                   | 106,4   | 88,3  | 4349  | 3515                           | 1055,9  | 35,6   | 1382   |
| Gminy wiejskie: <i>Rural gminas:</i>                                   |   |   |   |                                |   |  |  |
| Baranów .....  | 120,8   | 7,9   | 1363  | 203                            | 152,1   | 30,3   | 6  |
| Jaktorów .....   | 152,2   | 151,7   | 1719  | 2188                           | 378,0   | 34,2   | 222  |
| Żabia Wola .....   | 244,5   | —   | 2790  | —                              | 244,3   | 32,3   | —  |

<sup>a</sup> Łącznie z kolektorami.  
<sup>a</sup> Including collectors.

TABL. 1 (38). WODOCIĄGI I KANALIZACJA W 2012 R. (cd.)  
WATER SUPPLY AND SEWAGE SYSTEMS IN 2012 (cont.)

| WYSZCZEGÓLNIENIE<br>SPECIFICATION                                      | Sieć rozdzielcza w km<br>Distribution network in km |   | Przyłącza prowadzące do<br>budynków mieszkalnych w szt.<br>Connections leading<br>to residential buildings in pcs |                                | Zużycie wody z wodociągów<br>w gospodarstwach domowych<br>Consumption of water from<br>water supply systems in households |  | Ścieki odprowa-<br>dzone siecią<br>kanalizacyjną<br>w dam <sup>3</sup><br><br>Wastewater<br>discharged<br>by sewage<br>system<br>in dam <sup>3</sup> |
|--|---|---|---|--------------------------------|---|--|--|
|  | wodociągowa<br>water supply                         | kanalizacyjna <sup>a</sup><br>sewage <sup>a</sup> | wodociągowe<br>water supply<br>system   | kanalizacyjne<br>sewage system | w dam <sup>3</sup><br>in dam <sup>3</sup>   | na 1 mieszkańca<br>w m <sup>3</sup><br>per capita<br>in m <sup>3</sup> |  |
|  | stan w dniu 31 XII<br>as of 31 XII                  |   |   |                                |   |  |  |
| <b>PODREGION (SUBREGION)<br/>WARSZAWSKI ZACHODNI<br/>(cd.) (cont.)</b> |   |   |   |                                |   |  |  |
| <b>Powiat grójcecki .....</b>  | <b>1233,9</b>                                       | <b>209,7</b>                                      | <b>16900</b>  | <b>5852</b>                    | <b>2696,9</b>   | <b>27,4</b>  | <b>3025</b>  |
| Gminy miejsko-wiejskie:<br>Urban-rural gminas:                         |   |   |   |                                |   |  |  |
| Grójec .....   | 371,8   | 56,6  | 4405  | 2179                           | 1203,5  | 48,1   | 1148   |
| w tym miasto of which city...  | 126,5   | 45,9  | 2113  | 1992                           | 891,6   | 54,9   | 1104   |
| Mogielnica .....   | 82,7  | 8,6   | 1938  | 555                            | 177,8   | 19,7   | 127  |
| w tym miasto of which city...  | 6,5   | 8,6   | 595   | 555                            | 131,5   | 54,3   | 127  |
| Nowe Miasto nad Pilicą .....   | 132,0   | 10,1  | 2100  | 368                            | 225,4   | 27,4   | 154  |
| w tym miasto of which city...  | 17,5  | 10,1  | 778   | 368                            | 148,9   | 37,4   | 154  |
| Warka .....  | 87,0  | 68,9  | 2462  | 1571                           | 442,3   | 23,2   | 1291   |
| w tym miasto of which city...  | 50,7  | 51,9  | 1933  | 1377                           | 398,6   | 34,4   | 1265   |
| Gminy wiejskie: Rural gminas:  |   |   |   |                                |   |  |  |
| Belsk Duży .....   | 201,3   | 16,3  | 1479  | 226                            | 185,7   | 27,9   | 156  |
| Błędów .....   | 43,0  | 14,0  | 793   | 430                            | 55,4  | 7,1  | 41   |
| Chynów .....   | 217,5   | 12,3  | 2794  | 285                            | 275,9   | 28,5   | 64   |
| Goszczyn .....   | 23,7  | 3,7   | 335   | 99                             | 38,0  | 12,8   | 14   |
| Jasieniec .....  | 59,8  | 19,2  | 510   | 139                            | 74,0  | 13,7   | 30   |
| Pniewy .....   | 15,1  | —   | 84  | —                              | 18,9  | 4,0  | —  |
| <b>Powiat piaseczyński .....</b>                                       | <b>1428,4</b>                                       | <b>858,2</b>                                      | <b>41389</b>  | <b>25351</b>                   | <b>7339,9</b>   | <b>43,8</b>  | <b>8134</b>  |
| Gminy miejsko-wiejskie:<br>Urban-rural gminas:                         |   |   |   |                                |   |  |  |
| Góra Kalwaria .....  | 228,2   | 91,1  | 7513  | 2629                           | 1001,5  | 39,0   | 1374   |
| w tym miasto of which city...  | 33,0  | 28,4  | 1952  | 1405                           | 251,8   | 21,6   | 770  |
| Konstancin-Jeziorna .....  | 136,3   | 110,3   | 3024  | 2189                           | 919,1   | 37,0   | 1084   |
| w tym miasto of which city...  | 69,6  | 78,6  | 1608  | 1902                           | 771,4   | 44,1   | 1010   |
| Piaseczno .....  | 513,5   | 363,0   | 15192   | 12736                          | 3507,1  | 47,2   | 4626   |
| w tym miasto of which city...  | 216,3   | 123,3   | 6533  | 5057                           | 1808,9  | 41,5   | 4006   |
| Tarczyn .....  | 203,6   | 22,0  | 3127  | 665                            | 404,2   | 36,2   | 204  |
| w tym miasto of which city...  | 13,2  | 15,9  | 544   | 520                            | 250,0   | 60,9   | 180  |
| Gminy wiejskie: Rural gminas:  |   |   |   |                                |   |  |  |
| Lesznowola .....   | 212,2   | 271,8   | 9333  | 7132                           | 1157,6  | 53,0   | 846  |
| Prażmów .....  | 134,6   | —   | 3200  | —                              | 350,4   | 35,6   | —  |
| <b>Powiat pruszkowski .....</b>  | <b>719,8</b>  | <b>551,6</b>                                      | <b>24676</b>  | <b>20631</b>                   | <b>5446,5</b>   | <b>34,8</b>  | <b>6358</b>  |
| Gminy miejskie: Urban gminas:  |   |   |   |                                |   |  |  |
| Piastów .....  | 25,3  | 47,2  | 1613  | 3268                           | 596,5   | 26,0   | 828  |
| Pruszków .....   | 95,2  | 101,2   | 4813  | 5310                           | 2114,1  | 36,0   | 2789   |
| Gmina miejsko-wiejska:<br>Urban-rural gmina:                           |   |   |   |                                |   |  |  |
| Brwinów .....  | 178,8   | 99,5  | 4225  | 1800                           | 563,4   | 23,2   | 654  |
| w tym miasto of which city...  | 71,9  | 73,0  | 2479  | 1390                           | 383,3   | 29,5   | 640  |

<sup>a</sup> Łącznie z kolektorami.

<sup>a</sup> Including collectors.

TABL. 1 (38). WODOCIĄGI I KANALIZACJA W 2012 R. (dok.)  
WATER SUPPLY AND SEWAGE SYSTEMS IN 2012 (cont.)

| WYSZCZEGÓLNIENIE<br>SPECIFICATION                                       | Sieć rozdzielcza w km<br>Distribution network in km |   | Przyłącza prowadzące do<br>budynków mieszkalnych w szt.<br>Connections leading<br>to residential buildings in pcs |                                | Zużycie wody z wodociągów<br>w gospodarstwach domowych<br>Consumption of water from<br>water supply systems in households |  | Ścieki odprowa-<br>dzone siecią<br>kanalizacyjną<br>w dam <sup>3</sup><br><br>Wastewater<br>discharged<br>by sewage<br>system<br>in dam <sup>3</sup> |
|---|---|---|---|--------------------------------|---|--|--|
|   | wodociągowa<br>water supply                         | kanalizacyjna <sup>a</sup><br>sewage <sup>a</sup> | wodociągowe<br>water supply<br>system   | kanalizacyjne<br>sewage system | w dam <sup>3</sup><br>in dam <sup>3</sup>   | na 1 mieszkańca<br>w m <sup>3</sup><br>per capita<br>in m <sup>3</sup> |  |
|   | stan w dniu 31 XII                                  |   | as of 31 XII  |                                |   |  |  |
| <b>PODREGION (SUBREGION)<br/>WARSZAWSKI ZACHODNI<br/>(dok.) (cont.)</b> |   |   |   |                                |   |  |  |
| <b>Powiat pruszkowski (dok.) (cont.)</b>                                |   |   |   |                                |   |  |  |
| Gminy wiejskie: <i>Rural gminas:</i>                                    |   |   |   |                                |   |  |  |
| Michałowice .....   | 143,0   | 112,3   | 4929  | 3736                           | 702,6   | 41,4   | 896  |
| Nadarzyn .....  | 150,9   | 109,1   | 3970  | 2033                           | 591,0   | 48,9   | 464  |
| Raszyn .....  | 126,6   | 82,3  | 5126  | 4484                           | 878,9   | 41,4   | 727  |
| <b>Powiat sochaczewski .....</b>  | <b>1157,2</b>                                       | <b>175,9</b>                                      | <b>17865</b>  | <b>4964</b>                    | <b>3188,6</b>   | <b>37,5</b>  | <b>1369</b>  |
| Gmina miejska: <i>Urban gmina:</i>                                      |   |   |   |                                |   |  |  |
| Sochaczew .....   | 123,3   | 72,5  | 5335  | 2641                           | 1323,6  | 34,9   | 674  |
| Gminy wiejskie: <i>Rural gminas:</i>                                    |   |   |   |                                |   |  |  |
| Brochów .....   | 68,5  | 21,4  | 991   | 468                            | 164,4   | 38,2   | 75   |
| Ilów .....  | 168,7   | 10,1  | 1370  | 220                            | 242,6   | 38,6   | 31   |
| Młodzieszyn .....   | 110,6   | 7,5   | 1478  | 170                            | 162,4   | 29,1   | 23   |
| Nowa Sucha .....  | 153,2   | 35,6  | 1597  | 378                            | 192,1   | 30,3   | 65   |
| Rybno .....   | 135,7   | —   | 1024  | —                              | 149,7   | 43,3   | —  |
| Sochaczew .....   | 200,1   | —   | 3042  | —                              | 522,6   | 52,8   | —  |
| Teresin .....   | 197,1   | 28,8  | 3028  | 1087                           | 431,2   | 38,0   | 501  |
| <b>Powiat warszawski zachodni</b>                                       | <b>903,1</b>  | <b>462,8</b>                                      | <b>21762</b>  | <b>12689</b>                   | <b>4031,9</b>   | <b>37,0</b>  | <b>4545</b>  |
| Gminy miejsko-wiejskie:<br><i>Urban-rural gminas:</i>                   |   |   |   |                                |   |  |  |
| Blonie .....  | 167,2   | 134,6   | 3845  | 3266                           | 1054,4  | 50,3   | 805  |
| w tym miasto <i>of which city...</i>                                    | 48,1  | 49,7  | 1756  | 1479                           | 610,7   | 48,6   | 521  |
| Łomianki .....  | 62,8  | 51,9  | 2674  | 2531                           | 405,3   | 16,6   | 841  |
| w tym miasto <i>of which city...</i>                                    | 52,9  | 50,3  | 2554  | 2506                           | 386,6   | 23,4   | 817  |
| Ożarów Mazowiecki .....   | 215,3   | 70,6  | 4191  | 1734                           | 861,3   | 39,5   | 1755   |
| w tym miasto <i>of which city...</i>                                    | 55,0  | 29,9  | 1292  | 1105                           | 455,3   | 44,3   | 922  |
| Gminy wiejskie: <i>Rural gminas:</i>                                    |   |   |   |                                |   |  |  |
| Izabelin .....  | 89,5  | 81,3  | 2800  | 1843                           | 429,9   | 41,4   | 398  |
| Kampinos .....  | 98,2  | 10,4  | 1415  | 282                            | 170,0   | 40,1   | 77   |
| Leszno .....  | 111,6   | 22,4  | 2269  | 616                            | 346,2   | 35,3   | 247  |
| Stare Babice .....  | 158,5   | 91,6  | 4568  | 2417                           | 764,8   | 44,3   | 422  |
| <b>Powiat żyrardowski .....</b>   | <b>792,4</b>  | <b>160,3</b>                                      | <b>11747</b>  | <b>3663</b>                    | <b>2341,2</b>   | <b>30,6</b>  | <b>2015</b>  |
| Gmina miejska: <i>Urban gmina:</i>                                      |   |   |   |                                |   |  |  |
| Żyrardów .....  | 95,9  | 86,9  | 2915  | 2012                           | 1357,5  | 32,8   | 1472   |
| Gmina miejsko-wiejska:<br><i>Urban-rural gmina:</i>                     |   |   |   |                                |   |  |  |
| Mszczonów .....   | 174,0   | 24,3  | 1912  | 779                            | 316,4   | 27,3   | 417  |
| w tym miasto <i>of which city...</i>                                    | 33,0  | 24,3  | 786   | 779                            | 228,2   | 35,6   | 417  |
| Gminy wiejskie: <i>Rural gminas:</i>                                    |   |   |   |                                |   |  |  |
| Puszcza Mariańska .....   | 187,5   | 31,9  | 2758  | 520                            | 216,5   | 25,7   | 105  |
| Radziejowice .....  | 120,0   | 17,2  | 1792  | 352                            | 145,8   | 27,7   | 21   |
| Wisłiki .....   | 215,0   | —   | 2370  | —                              | 305,0   | 30,8   | —  |

<sup>a</sup> Łącznie z kolektorami.  
<sup>a</sup> Including collectors.

TABL. 2 (39). **SIEĆ GAZOWA ORAZ ODBIORCY I ZUŻYCIE GAZU Z SIECI W GOSPODARSTWACH DOMOWYCH W 2012 R.**  
**GAS SUPPLY SYSTEM AS WELL AS CONSUMERS AND CONSUMPTION OF GAS FROM GAS SUPPLY SYSTEM IN HOUSEHOLDS IN 2012**

| WYSZCZEGÓLNIENIE<br>SPECIFICATION                               | Sieć gazowa <sup>a</sup><br>w km<br>Gas supply system <sup>a</sup><br>in km | Przyłącza prowadzące<br>do budynków <sup>ab</sup> w szt.<br>Connections leading to<br>buildings <sup>ab</sup> in pcs | Odbiorcy gazu<br>z sieci <sup>ac</sup><br>Consumers<br>of gas from gas<br>supply system <sup>ac</sup> | Zużycie gazu z sieci <sup>d</sup><br>Consumption of gas<br>from gas supply system <sup>d</sup> |  |
|---|---|--|---|--|--|
|   |   |  |   | w tys. m <sup>3</sup><br>in thous. m <sup>3</sup>  | na 1 mieszkańca w m <sup>3</sup><br>per capita in m <sup>3</sup> |
| <b>WOJEWÓDZTWO .....</b><br><i>VOIVODSHIP</i>                   | <b>14965,2</b>  | <b>371353</b>  | <b>1170248</b>  | <b>820338,3</b>  | <b>155,0</b>   |
| <b>Podregion (Subregion)<br/>ciechanowsko-płocki .....</b>      | <b>1368,3</b>   | <b>19691</b>   | <b>65829</b>  | <b>33829,6</b>   | <b>53,7</b>  |
| Powiaty: <i>Powiaty:</i>  |   |  |   |  |  |
| ciechanowski .....  | 275,3   | 4119   | 13046   | 7068,2   | 77,4   |
| gostyński .....   | 95,0  | 340  | 437   | 630,6  | 13,5   |
| mławski .....   | 238,2   | 4403   | 9905  | 6854,7   | 91,9   |
| płocki .....  | 249,7   | 2262   | 1715  | 2900,4   | 26,2   |
| płoński .....   | 235,2   | 3067   | 9264  | 5345,4   | 60,0   |
| sierpecki .....   | 122,5   | 796  | 698   | 760,2  | 14,2   |
| żuromiński .....  | 2,2   | —  | —   | —  | —  |
| Miasto na prawach powiatu:<br><i>City with powiat status:</i>   |   |  |   |  |  |
| Płock .....   | 150,1   | 4704   | 30764   | 10270,1  | 82,8   |
| <b>Podregion (Subregion)<br/>ostrolęcko-siedlecki .....</b>     | <b>1551,7</b>   | <b>22884</b>   | <b>56863</b>  | <b>34690,3</b>   | <b>45,8</b>  |
| Powiaty: <i>Powiaty:</i>  |   |  |   |  |  |
| łosicki .....   | 106,3   | 1099   | 727   | 1069,9   | 33,0   |
| makowski .....  | 33,7  | 1  | —   | —  | —  |
| ostrolęcki .....  | 307,4   | 2746   | 1860  | 2440,4   | 27,8   |
| ostrowski .....   | 211,2   | 1763   | 1128  | 1893,3   | 25,2   |
| przasnyski .....  | 12,7  | —  | —   | —  | —  |
| pułtuski .....  | 47,9  | 764  | 1914  | 1664,1   | 32,4   |
| siedlecki .....   | 245,5   | 3020   | 1963  | 2669,1   | 32,6   |
| sokołowski .....  | 31,3  | 446  | 541   | 1030,2   | 18,2   |
| węgrowski .....   | 52,8  | 476  | 675   | 2016,6   | 29,7   |
| wyszkowski .....  | 232,8   | 4425   | 8892  | 5040,7   | 68,3   |
| Miasta na prawach powiatu:<br><i>Cities with powiat status:</i> |   |  |   |  |  |
| Ostrolęka .....   | 120,6   | 3110   | 14941   | 5730,6   | 107,4  |
| Siedlce .....   | 149,5   | 5034   | 24222   | 11135,4  | 145,6  |

<sup>a</sup> Stan w dniu 31 XII. <sup>b</sup> Łącznie z przyłączami prowadzącymi do budynków niemieszkalnych. <sup>c</sup> Łącznie z odbiorcami korzystającymi z gazomierzy zbiorczych. <sup>d</sup> W jednostkach naturalnych, według których następuje rozliczenie z odbiorcami.

<sup>a</sup> As of 31 XII. <sup>b</sup> Including with connections leading to non-residential buildings. <sup>c</sup> Including consumers using collective gas-meters. <sup>d</sup> Consumption of gas in natural units on the basis of which settlements with clients occur.

TABL. 2 (39). **SIEĆ GAZOWA ORAZ ODBIORCY I ZUŻYCIĘ GAZU Z SIECI W GOSPODARSTWACH DOMOWYCH W 2012 R. (dok.)**  
**GAS SUPPLY SYSTEM AS WELL AS CONSUMERS AND CONSUMPTION OF GAS FROM GAS SUPPLY SYSTEM IN HOUSEHOLDS IN 2012 (cont.)**

| WYSZCZEGÓLNIENIE<br><i>SPECIFICATION</i>                      | Sieć gazowa <sup>a</sup><br>w km<br><i>Gas supply system<sup>a</sup><br/>in km</i> | Przyłącza prowadzące<br>do budynków <sup>ab</sup> w szt.<br><i>Connections leading to<br/>buildings<sup>ab</sup> in pcs</i> | Odbiorcy gazu<br>z sieci <sup>ac</sup><br><i>Consumers<br/>of gas from gas<br/>supply system<sup>ac</sup></i> | Zużycie gazu z sieci <sup>d</sup><br><i>Consumption of gas<br/>from gas supply system<sup>d</sup></i> |  |
|---|--|---|---|---|--|
|   |  |   |   | w tys. m <sup>3</sup><br><i>in thous. m<sup>3</sup></i>   | na 1 mieszkańca w m <sup>3</sup><br><i>per capita in m<sup>3</sup></i> |
| <b>Podregion (Subregion)<br/>radomski .....</b>               | <b>1296,5</b>  | <b>28902</b>  | <b>91098</b>  | <b>44830,2</b>  | <b>71,9</b>  |
| Powiaty: <i>Powiats:</i>                                      |  |   |   |   |  |
| białobrzeski .....  | 178,5  | 1837  | 3088  | 2172,0  | 64,3   |
| kozienicki .....  | 147,2  | 2803  | 7446  | 3720,7  | 59,7   |
| lipski .....  | —  | —   | —   | —   | —  |
| przysuski .....   | 0,3  | 2   | —   | —   | —  |
| radomski .....  | 473,7  | 9389  | 12956   | 8069,1  | 53,7   |
| szydlowiecki .....  | 24,1   | 423   | 2089  | 725,9   | 17,8   |
| zwoleński .....   | 44,6   | 712   | 773   | 836,6   | 22,6   |
| Miasto na prawach powiatu:<br><i>City with powiat status:</i> |  |   |   |   |  |
| Radom .....   | 428,0  | 13736   | 64746   | 29305,9   | 133,2  |
| <b>Podregion (Subregion)<br/>m.st. Warszawa .....</b>         | <b>2800,3</b>  | <b>97827</b>  | <b>648652</b>   | <b>309889,3</b>   | <b>181,1</b>   |
| Miasto na prawach powiatu:<br><i>City with powiat status:</i> |  |   |   |   |  |
| m.st. Warszawa .....  | 2800,3   | 97827   | 648652  | 309889,3  | 181,1  |
| <b>Podregion (Subregion)<br/>warszawski wschodni .....</b>    | <b>3485,0</b>  | <b>88448</b>  | <b>135404</b>   | <b>157998,8</b>   | <b>199,9</b>   |
| Powiaty: <i>Powiats:</i>                                      |  |   |   |   |  |
| garwoliński .....   | 500,8  | 7503  | 11724   | 9470,8  | 87,3   |
| legionowski .....   | 628,4  | 16038   | 26812   | 28334,5   | 259,2  |
| miński .....  | 398,1  | 11065   | 17887   | 21068,7   | 141,8  |
| nowodworski .....   | 264,4  | 5594  | 7360  | 7164,1  | 91,6   |
| otwocki .....   | 578,2  | 13838   | 21557   | 26807,4   | 220,4  |
| wołomiński .....  | 1115,1   | 34410   | 50064   | 65153,3   | 290,5  |
| <b>Podregion (Subregion)<br/>warszawski zachodni .....</b>    | <b>4463,4</b>  | <b>113601</b>   | <b>172402</b>   | <b>239100,1</b>   | <b>306,6</b>   |
| Powiaty: <i>Powiats:</i>                                      |  |   |   |   |  |
| grodziski .....   | 597,7  | 13702   | 21378   | 32461,6   | 373,5  |
| grójecki .....  | 911,0  | 10925   | 16209   | 14705,8   | 149,3  |
| piaseczyński .....  | 1085,4   | 29047   | 43025   | 72111,7   | 430,4  |
| pruszkowski .....   | 851,7  | 31128   | 49654   | 61370,5   | 392,6  |
| sochaczewski .....  | 73,0   | 384   | 293   | 640,3   | 7,5  |
| warszawski zachodni .....                                     | 819,6  | 24637   | 28134   | 50966,1   | 468,0  |
| żyrardowski .....   | 125,0  | 3778  | 13709   | 6844,1  | 89,3   |

<sup>a</sup> Stan w dniu 31 XII. <sup>b</sup> Łącznie z przyłączami prowadzącymi do budynków niemieszkalnych. <sup>c</sup> Łącznie z odbiorcami korzystającymi z gazomierzy zbiorczych. <sup>d</sup> W jednostkach naturalnych, według których następuje rozliczenie z odbiorcami.

<sup>a</sup> As of 31 XII. <sup>b</sup> Including with connections leading to non-residential buildings. <sup>c</sup> Including consumers using collective gas-meters. <sup>d</sup> Consumption of gas in natural units on the basis of which settlements with clients occur.

TABL. 3 (40). ODBIORCY ORAZ ZUŻYCIENIE ENERGII ELEKTRYCZNEJ W GOSPODARSTWACH DOMOWYCH<sup>a</sup> W 2012 R.  
CONSUMERS AND CONSUMPTION OF ELECTRICITY IN HOUSEHOLDS<sup>a</sup> IN 2012

| WYSZCZEGÓLNIENIE<br>SPECIFICATION                                 | Odbiorcy<br>energii elektrycznej <sup>b</sup><br><i>Consumers<br/>of electricity<sup>b</sup></i> | Zużycie energii elektrycznej <i>Consumption of electricity</i> |                                      |   |
|---|--|--|--------------------------------------|---|
|   |  | w GWh<br><i>in GWh</i>   | na 1 mieszkańca<br><i>per capita</i> | na 1 odbiorcę <sup>c</sup><br><i>per consumer<sup>c</sup></i> |
|   |  |  | w kWh                                | <i>in kWh</i>   |
| <b>WOJEWÓDZTWO</b> .....<br><i>VOIVODSHIP</i>                     | <b>2142087</b>   | <b>4705,3</b>  | <b>888,9</b>                         | <b>2196,6</b>   |
| <b>Podregion (Subregion)</b><br><b>ciechanowsko-płocki</b> .....  | <b>208099</b>  | <b>433,8</b>   | <b>688,3</b>                         | <b>2084,5</b>   |
| Powiaty: <i>Powiats:</i>  |  |  |                                      |   |
| ciechanowski .....  | 29908  | 62,6   | 685,5                                | 2092,4  |
| gostyniński .....   | 22974  | 57,9   | 1239,1                               | 2520,8  |
| mławski .....   | 22245  | 45,6   | 612,1                                | 2051,7  |
| płocki .....  | 29107  | 74,5   | 673,6                                | 2559,3  |
| płoński .....   | 26591  | 60,4   | 678,3                                | 2272,2  |
| sierpecki .....   | 15799  | 19,3   | 359,9                                | 1222,0  |
| żuromiński .....  | 8636   | 20,8   | 515,0                                | 2403,4  |
| Miasto na prawach powiatu:<br><i>City with powiat status:</i>     |  |  |                                      |   |
| Płock .....   | 52839  | 92,7   | 747,1                                | 1753,9  |
| <b>Podregion (Subregion)</b><br><b>ostrolęcko-siedlecki</b> ..... | <b>254286</b>  | <b>562,1</b>   | <b>742,0</b>                         | <b>2210,3</b>   |
| Powiaty: <i>Powiats:</i>  |  |  |                                      |   |
| łosicki .....   | 10942  | 25,4   | 783,5                                | 2321,5  |
| makowski .....  | 15192  | 37,8   | 807,2                                | 2491,3  |
| ostrolęcki .....  | 25514  | 67,2   | 766,3                                | 2634,4  |
| ostrowski .....   | 26178  | 57,7   | 767,1                                | 2205,6  |
| przasnyski .....  | 16765  | 42,8   | 794,0                                | 2552,3  |
| pułtuski .....  | 16172  | 37,4   | 728,6                                | 2313,7  |
| siedlecki .....   | 26049  | 61,4   | 749,8                                | 2357,7  |
| sokolowski .....  | 20562  | 43,7   | 773,6                                | 2123,8  |
| węgrowski .....   | 23857  | 50,6   | 745,0                                | 2121,3  |
| wyszkowski .....  | 23728  | 53,6   | 726,4                                | 2258,8  |
| Miasta na prawach powiatu:<br><i>Cities with powiat status:</i>   |  |  |                                      |   |
| Ostrolęka .....   | 18779  | 31,3   | 586,5                                | 1666,9  |
| Siedlce .....   | 30548  | 53,1   | 693,6                                | 1736,9  |

<sup>a</sup> Łącznie z gospodarstwami domowymi, których głównym źródłem utrzymania jest dochód z użytkowanego gospodarstwa indywidualnego w rolnictwie. <sup>b</sup> Stan w dniu 31 XII. <sup>c</sup> Do przeliczeń przyjęto liczbę odbiorców według stanu w dniu 31 XII.

<sup>a</sup> Including households, in which the main source of maintenance is income from a private farm in agricultural. <sup>b</sup> As of 31 XII. <sup>c</sup> The number of consumers as of 31 XII was used in calculations.

TABL. 3 (40). **ODBIORCY ORAZ ZUŻYCIENIE ENERGII ELEKTRYCZNEJ W GOSPODARSTWACH DOMOWYCH<sup>a</sup> W 2012 R. (dok.)**  
**CONSUMERS AND CONSUMPTION OF ELECTRICITY IN HOUSEHOLDS<sup>a</sup> IN 2012 (cont.)**

| WYSZCZEGÓLNIENIE<br>SPECIFICATION                                | Odbiorcy<br>energii elektrycznej <sup>b</sup><br>Consumers<br>of electricity <sup>b</sup> | Zużycie energii elektrycznej Consumption of electricity |                               |   |
|--|---|---|-------------------------------|---|
|  |   | w GWh<br>in GWh   | na 1 mieszkańca<br>per capita | na 1 odbiorcę <sup>c</sup><br>per consumer <sup>c</sup> |
|  |   |   | w kWh                         | in kWh  |
| <b>Podregion (Subregion)</b><br><b>radomski</b> .....            | <b>222829</b>   | <b>388,9</b>  | <b>623,3</b>                  | <b>1745,1</b>   |
| Powiaty: Powiats:  |   |   |                               |   |
| bialobrzeski .....   | 11930   | 22,3  | 660,6                         | 1871,4  |
| kozienicki .....   | 23158   | 44,1  | 707,6                         | 1905,5  |
| lipski .....   | 14059   | 21,9  | 607,3                         | 1560,0  |
| przysuski .....  | 14972   | 24,9  | 574,2                         | 1663,3  |
| radomski .....   | 46946   | 87,5  | 582,1                         | 1863,8  |
| szydlowiecki .....   | 14275   | 22,1  | 541,6                         | 1544,8  |
| zwoleński .....  | 12622   | 23,1  | 624,0                         | 1833,7  |
| Miasto na prawach powiatu:<br>City with powiat status:           |   |   |                               |   |
| Radom .....  | 84867   | 142,9   | 649,3                         | 1683,6  |
| <b>Podregion (Subregion)</b><br><b>m.st. Warszawa</b> .....      | <b>867963</b>   | <b>1735,4</b>   | <b>1014,1</b>                 | <b>1999,4</b>   |
| Miasto na prawach powiatu:<br>City with powiat status:           |   |   |                               |   |
| m.st. Warszawa .....   | 867963  | 1735,4  | 1014,1                        | 1999,4  |
| <b>Podregion (Subregion)</b><br><b>warszawski wschodni</b> ..... | <b>282868</b>   | <b>734,7</b>  | <b>929,5</b>                  | <b>2597,5</b>   |
| Powiaty: Powiats:  |   |   |                               |   |
| garwoliński .....  | 33697   | 76,4  | 703,9                         | 2266,1  |
| legionowski .....  | 41571   | 108,9   | 995,9                         | 2619,2  |
| miński .....   | 52918   | 138,0   | 929,1                         | 2608,3  |
| nowodworski .....  | 26469   | 69,4  | 887,7                         | 2622,1  |
| otwocki .....  | 45600   | 130,6   | 1074,2                        | 2864,8  |
| wołomiński .....   | 82613   | 211,4   | 942,8                         | 2559,3  |
| <b>Podregion (Subregion)</b><br><b>warszawski zachodni</b> ..... | <b>306042</b>   | <b>850,5</b>  | <b>1090,4</b>                 | <b>2778,9</b>   |
| Powiaty: Powiats:  |   |   |                               |   |
| grodziski .....  | 35258   | 97,9  | 1126,0                        | 2775,6  |
| grójcecki .....  | 36533   | 88,7  | 900,4                         | 2428,0  |
| piaseczyński .....   | 70000   | 227,5   | 1357,7                        | 3249,7  |
| pruszkowski .....  | 63206   | 167,6   | 1072,1                        | 2651,3  |
| sochaczewski .....   | 29003   | 73,9  | 868,0                         | 2547,9  |
| warszawski zachodni .....  | 39092   | 132,0   | 1212,2                        | 3377,0  |
| żyrardowski .....  | 32950   | 62,9  | 821,2                         | 1909,5  |

<sup>a</sup> Łącznie z gospodarstwami domowymi, których głównym źródłem utrzymania jest dochód z użytkowanego gospodarstwa indywidualnego w rolnictwie. <sup>b</sup> Stan w dniu 31 XII. <sup>c</sup> Do przeliczeń przyjęto liczbę odbiorców według stanu w dniu 31 XII.

Źródło: dane Ministerstwa Gospodarki.

<sup>a</sup> Including households, in which the main source of maintenance is income from a private farm in agricultural. <sup>b</sup> As of 31 XII. <sup>c</sup> The number of consumers as of 31 XII was used in calculations.

Source: data of the Ministry of Economy.

TABL. 4 (41). **ODPADY KOMUNALNE ZMIESZANE, NICZYSTOŚCI CIEKŁE I SKŁADOWISKA W 2012 R.**  
**MIXED MUNICIPAL WASTE, LIQUID WASTE AND LANDFILL SITES IN 2012**

| WYSZCZEGÓLNIENIE<br>SPECIFICATION                                      | Zebrane odpady komunalne zmieszane <sup>ab</sup><br>Mixed municipal waste collected <sup>ab</sup> |  |   | Nieczystości ciekłe wywiezione <sup>ac</sup><br>Liquid waste <sup>ac</sup> removed |  | Czynne składowiska kontrolowane<br>(stan w dniu 31 XII)<br>Controlled landfill sites in<br>operation (as of 31 XII) |                                    |
|--|---|--|---|--|--|---|------------------------------------|
|  | ogółem<br>total   | w tym z gospodarstw domowych<br>of which from households | na 1 mieszkańca<br>w kg<br>per capita in kg | ogółem<br>total  | w tym z gospodarstw domowych<br>of which from households | liczba<br>number  | powierzchnia<br>w ha<br>area in ha |
|  | w tys. t<br>in thous. t   |  |   | w dam <sup>3</sup><br>in dam <sup>3</sup>  |  |   |                                    |
| <b>WOJEWÓDZTWO</b> .....   | <b>1207,7</b>   | <b>828,3</b>   | <b>156</b>                                  | <b>5310,8</b>  | <b>3524,9</b>  | <b>61</b>   | <b>224,5</b>                       |
| <i>VOIVODSHIP</i>  |   |  |   |  |  |   |                                    |
| <b>Podregion (Subregion)</b><br><b>ciechanowsko-płocki</b> .....       | <b>119,0</b>  | <b>80,1</b>  | <b>127</b>                                  | <b>371,9</b>   | <b>205,9</b>   | <b>13</b>   | <b>47,2</b>                        |
| <i>Powiaty: Powiats:</i>   |   |  |   |  |  |   |                                    |
| ciechanowski .....   | 20,3  | 14,1   | 154   | 73,7   | 41,8   | 2   | 4,8                                |
| gostyniński .....  | 6,2   | 4,1  | 87  | 31,4   | 14,8   | —   | —                                  |
| miawski .....  | 14,5  | 11,7   | 157   | 88,0   | 53,4   | 3   | 12,5                               |
| płocki .....   | 10,6  | 7,5  | 68  | 51,0   | 34,6   | 2   | 3,4                                |
| płoński .....  | 15,4  | 8,2  | 92  | 68,1   | 31,1   | 1   | 6,2                                |
| sierpecki .....  | 7,8   | 4,7  | 87  | 28,4   | 14,9   | 2   | 12,1                               |
| żuromiński .....   | 4,9   | 3,0  | 74  | 15,7   | 8,7  | 2   | 6,7                                |
| <i>Miasto na prawach powiatu:</i><br><i>City with powiat status:</i>   |   |  |   |  |  |   |                                    |
| Płock .....  | 39,3  | 26,8   | 216   | 15,7   | 6,7  | 1   | 1,5                                |
| <b>Podregion (Subregion)</b><br><b>ostrolęcko-siedlecki</b> .....      | <b>110,6</b>  | <b>72,7</b>  | <b>96</b>                                   | <b>335,2</b>   | <b>198,8</b>   | <b>22</b>   | <b>71,4</b>                        |
| <i>Powiaty: Powiats:</i>   |   |  |   |  |  |   |                                    |
| łosicki .....  | 4,1   | 3,4  | 105   | 6,4  | 4,7  | 2   | 7,3                                |
| makowski .....   | 5,8   | 4,4  | 95  | 32,1   | 20,6   | 1   | 0,5                                |
| ostrolęcki .....   | 9,3   | 5,8  | 66  | 42,1   | 29,8   | 3   | 22,6                               |
| ostrowski .....  | 12,6  | 8,6  | 115   | 36,0   | 20,2   | 5   | 13,6                               |
| przasnyski .....   | 7,9   | 6,1  | 112   | 10,8   | 6,6  | —   | —                                  |
| pultuski .....   | 6,0   | 5,3  | 104   | 59,0   | 36,6   | 1   | 1,1                                |
| siedlecki .....  | 4,3   | 2,7  | 33  | 38,5   | 17,8   | 5   | 16,8                               |
| sokolowski .....   | 4,6   | 3,7  | 66  | 10,2   | 2,6  | 1   | 1,6                                |
| węgrowski .....  | 7,0   | 5,4  | 79  | 35,4   | 17,7   | 4   | 7,9                                |
| wyszkowski .....   | 10,8  | 6,8  | 92  | 51,4   | 33,7   | —   | —                                  |
| <i>Miasta na prawach powiatu:</i><br><i>Cities with powiat status:</i> |   |  |   |  |  |   |                                    |
| Ostrolęka .....  | 15,3  | 8,6  | 162   | 6,3  | 3,3  | —   | —                                  |
| Siedlce .....  | 22,8  | 11,7   | 153   | 7,1  | 5,2  | —   | —                                  |

<sup>a</sup> Dane szacunkowe. <sup>b</sup> Dane nie obejmują odpadów komunalnych zebranych selektywnie: ogółem — 168,4 tys. t, w tym z gospodarstw domowych — 107,9 tys. t. <sup>c</sup> Ścieki gromadzone przejściowo w zbiornikach bezodpływowych.

<sup>a</sup> Estimated data. <sup>b</sup> Data do not include municipal waste collected separately: total — 168,4 thous. t, of which from households — 107,9 thous. t. <sup>c</sup> Sewage stored temporarily in septic tanks.

TABL. 4 (41). ODPADY KOMUNALNE ZMIESZANE, NIECZYSTOŚCI CIEKLE I SKŁADOWISKA W 2012 R. (dok.)  
MIXED MUNICIPAL WASTE, LIQUID WASTE AND LANDFILL SITES IN 2012 (cont.)

| WYSZCZEGÓLNIENIE<br>SPECIFICATION                                | Zebrane odpady komunalne zmieszane <sup>ab</sup><br>Mixed municipal waste collected <sup>ab</sup> |  |   | Nieczystości ciekłe wywiezione <sup>ac</sup><br>Liquid waste <sup>ac</sup> removed |  | Czynne składowiska kontrolowane<br>(stan w dniu 31 XII)<br>Controlled landfill sites in<br>operation (as of 31 XII) |                                    |
|--|---|--|---|--|--|---|------------------------------------|
|  | ogółem<br>total   | w tym z gospodarstw domowych<br>of which from households | na 1 mieszkańca<br>w kg<br>per capita in kg | ogółem<br>total  | w tym z gospodarstw domowych<br>of which from households | liczba<br>number  | powierzchnia<br>w ha<br>area in ha |
|  | w tys. t<br>in thous. t   |  |   | w dm <sup>3</sup><br>in dm <sup>3</sup>  |  |   |                                    |
| <b>Podregion (Subregion)</b><br><b>radomski .....</b>            | <b>88,0</b>   | <b>66,8</b>  | <b>107</b>                                  | <b>285,9</b>   | <b>179,6</b>   | <b>9</b>  | <b>25,7</b>                        |
| Powiaty: Powiats:  |   |  |   |  |  |   |                                    |
| białobrzeski .....   | 4,3   | 3,8  | 113   | 37,5   | 27,9   | —   | —                                  |
| kozienicki .....   | 11,7  | 10,2   | 164   | 12,2   | 8,3  | 1   | 3,0                                |
| lipski .....   | 2,2   | 1,6  | 44  | 21,9   | 13,2   | 1   | 1,1                                |
| przysuski .....  | 2,7   | 2,1  | 47  | 14,5   | 9,2  | 1   | 1,0                                |
| radomski .....   | 12,9  | 9,6  | 64  | 92,7   | 53,2   | 2   | 1,3                                |
| sztydlowiecki .....  | 3,4   | 2,7  | 65  | 45,2   | 22,7   | 2   | 5,5                                |
| zwolenicki .....   | 2,8   | 2,2  | 60  | 18,3   | 11,2   | 1   | 1,6                                |
| Miasto na prawach powiatu:<br>City with powiat status:           |   |  |   |  |  |   |                                    |
| Radom .....  | 47,9  | 34,6   | 157   | 43,6   | 33,9   | 1   | 12,2                               |
| <b>Podregion (Subregion)</b><br><b>m.st. Warszawa .....</b>      | <b>548,2</b>  | <b>375,9</b>   | <b>220</b>                                  | <b>1173,8</b>  | <b>851,9</b>   | <b>—</b>  | <b>—</b>                           |
| Miasto na prawach powiatu:<br>City with powiat status:           |   |  |   |  |  |   |                                    |
| m.st. Warszawa .....   | 548,2   | 375,9  | 220   | 1173,8   | 851,9  | —   | —                                  |
| <b>Podregion (Subregion)</b><br><b>warszawski wschodni .....</b> | <b>143,5</b>  | <b>108,8</b>   | <b>138</b>                                  | <b>1568,0</b>  | <b>1094,4</b>  | <b>12</b>   | <b>41,6</b>                        |
| Powiaty: Powiats:  |   |  |   |  |  |   |                                    |
| garwoliński .....  | 5,8   | 3,6  | 34  | 71,9   | 23,6   | 3   | 3,8                                |
| legionowski .....  | 27,3  | 22,6   | 207   | 309,9  | 237,8  | 1   | 3,1                                |
| miński .....   | 23,9  | 19,1   | 129   | 253,5  | 182,9  | 4   | 3,2                                |
| nowodworski .....  | 17,5  | 13,5   | 173   | 113,4  | 72,1   | 2   | 8,9                                |
| otwocki .....  | 34,6  | 27,1   | 223   | 328,4  | 210,0  | 1   | 20,9                               |
| wolomiński .....   | 34,4  | 22,7   | 101   | 490,8  | 368,1  | 1   | 1,7                                |
| <b>Podregion (Subregion)</b><br><b>warszawski zachodni .....</b> | <b>198,4</b>  | <b>124,1</b>   | <b>159</b>                                  | <b>1576,1</b>  | <b>994,4</b>   | <b>5</b>  | <b>38,6</b>                        |
| Powiaty: Powiats:  |   |  |   |  |  |   |                                    |
| grodziski .....  | 20,9  | 12,0   | 138   | 223,5  | 147,9  | —   | —                                  |
| grójcecki .....  | 21,6  | 14,6   | 149   | 97,3   | 48,2   | 3   | 9,9                                |
| piaseczyński .....   | 39,7  | 25,5   | 152   | 301,1  | 200,4  | —   | —                                  |
| pruskowski .....   | 47,5  | 28,0   | 179   | 307,9  | 186,0  | 1   | 14,5                               |
| sochaczewski .....   | 19,7  | 13,4   | 157   | 64,3   | 38,9   | —   | —                                  |
| warszawski zachodni .....  | 33,0  | 20,2   | 186   | 495,8  | 341,4  | —   | —                                  |
| żyrardowski .....  | 16,1  | 10,3   | 134   | 86,2   | 31,5   | 1   | 14,2                               |

<sup>a</sup> Dane szacunkowe. <sup>b</sup> Dane nie obejmują odpadów komunalnych zebranych selektywnie: ogółem — 168,4 tys. t, w tym z gospodarstw domowych — 107,9 tys. t. <sup>c</sup> Ścieki gromadzone przejściowo w zbiornikach bezodpływowych.

<sup>a</sup> Estimated data. <sup>b</sup> Data do not include municipal waste collected separately: total — 168,4 thous. t, of which from households — 107,9 thous. t. <sup>c</sup> Sewage stored temporarily in septic tanks.

## Mieszkania

### Dwellings

TABL. 5 (42). ZASOBY MIESZKANIOWE<sup>a</sup> W 2012 R.  
Stan w dniu 31 XII  
DWELLING STOCKS<sup>a</sup> IN 2012  
As of 31 XII

| WYSZCZEGÓLNIENIE<br>SPECIFICATION                   | Mieszkania<br>Dwellings | Izby<br>Rooms  | Powierzchnia<br>użytkowa<br>mieszkań<br>w m <sup>2</sup><br>Useful floor<br>area of<br>dwellings<br>in m <sup>2</sup> | Przeciętna Average  |   |                    |   |  |
|---|-------------------------|----------------|---|---|---|--------------------|---|--|
|   |                         |                |   | liczba izb<br>w mieszkaniu<br>number of<br>rooms in<br>a dwelling | liczba osób <sup>b</sup> na<br>number of persons <sup>b</sup> |                    | powierzchnia użytkowa w m <sup>2</sup><br>useful floor area in m <sup>2</sup> |  |
|   |                         |                |   |   | 1 mieszkanie<br>per dwelling                                  | 1 izbę<br>per room | 1 mieszkania<br>per dwelling  | na 1 osobę <sup>b</sup><br>per person <sup>b</sup> |
| <b>WOJEWÓDZTWO</b><br><i>VOIVODSHIP</i>             | <b>2112511</b>          | <b>7668203</b> | <b>150410082</b>  | <b>3,63</b>   | <b>2,51</b>   | <b>0,69</b>        | <b>71,2</b>   | <b>28,4</b>  |
| <b>PODREGION (SUBREGION)</b>                        |                         |                |   |   |   |                    |   |  |
| <b>CIECHANOWSKO-PŁOCKI</b>                          | <b>209788</b>           | <b>822658</b>  | <b>15782722</b>   | <b>3,92</b>   | <b>3,00</b>   | <b>0,77</b>        | <b>75,2</b>   | <b>25,1</b>  |
| <b>Powiat ciechanowski</b>                          | <b>30163</b>            | <b>119019</b>  | <b>2293968</b>  | <b>3,95</b>   | <b>3,02</b>   | <b>0,77</b>        | <b>76,1</b>   | <b>25,1</b>  |
| Gmina miejska: <i>Urban gmina:</i>                  |                         |                |   |   |   |                    |   |  |
| Ciechanów   | 16414                   | 63953          | 1147078   | 3,90  | 2,74  | 0,70               | 69,9  | 25,5   |
| Gmina miejsko-wiejska:<br><i>Urban-rural gmina:</i> |                         |                |   |   |   |                    |   |  |
| Głinojeck   | 2678                    | 9749           | 184244  | 3,64  | 3,04  | 0,84               | 68,8  | 22,6   |
| w tym miasto <i>of which city...</i>                | 1039                    | 3920           | 70605   | 3,77  | 3,02  | 0,80               | 68,0  | 22,5   |
| Gminy wiejskie: <i>Rural gminas:</i>                |                         |                |   |   |   |                    |   |  |
| Ciechanów   | 2092                    | 9002           | 200445  | 4,30  | 3,25  | 0,76               | 95,8  | 29,5   |
| Golymin-Ośrodek                                     | 1085                    | 4288           | 94646   | 3,95  | 3,66  | 0,92               | 87,2  | 23,9   |
| Grudusk   | 1122                    | 4649           | 98351   | 4,14  | 3,44  | 0,83               | 87,7  | 25,5   |
| Ojrzeń  | 1289                    | 5112           | 104409  | 3,97  | 3,42  | 0,86               | 81,0  | 23,7   |
| Opinogóra Górna                                     | 1645                    | 6662           | 145247  | 4,05  | 3,64  | 0,90               | 88,3  | 24,2   |
| Regimin   | 1461                    | 5848           | 123720  | 4,00  | 3,50  | 0,87               | 84,7  | 24,2   |
| Sońsk   | 2377                    | 9756           | 195828  | 4,10  | 3,36  | 0,82               | 82,4  | 24,6   |
| <b>Powiat gostyński</b>                             | <b>15798</b>            | <b>62020</b>   | <b>1169128</b>  | <b>3,93</b>   | <b>2,95</b>   | <b>0,75</b>        | <b>74,0</b>   | <b>25,1</b>  |
| Gmina miejska: <i>Urban gmina:</i>                  |                         |                |   |   |   |                    |   |  |
| Gostynin  | 7314                    | 27504          | 459985  | 3,76  | 2,63  | 0,70               | 62,9  | 24,0   |
| Gminy wiejskie: <i>Rural gminas:</i>                |                         |                |   |   |   |                    |   |  |
| Gostynin  | 3875                    | 15358          | 307453  | 3,96  | 3,14  | 0,79               | 79,3  | 25,2   |
| Pacyna  | 1107                    | 4575           | 98814   | 4,13  | 3,43  | 0,83               | 89,3  | 26,0   |
| Sanniki   | 1938                    | 8435           | 178140  | 4,35  | 3,28  | 0,75               | 91,9  | 28,1   |
| Szczawin Kościelny                                  | 1564                    | 6148           | 124736  | 3,93  | 3,26  | 0,83               | 79,8  | 24,5   |
| <b>Powiat mławski</b>                               | <b>24040</b>            | <b>94775</b>   | <b>1862859</b>  | <b>3,94</b>   | <b>3,10</b>   | <b>0,79</b>        | <b>77,5</b>   | <b>25,0</b>  |
| Gmina miejska: <i>Urban gmina:</i>                  |                         |                |   |   |   |                    |   |  |
| Mława   | 11505                   | 43711          | 809317  | 3,80  | 2,69  | 0,71               | 70,3  | 26,1   |
| Gminy wiejskie: <i>Rural gminas:</i>                |                         |                |   |   |   |                    |   |  |
| Dzierzgowo  | 962                     | 3756           | 81471   | 3,90  | 3,45  | 0,88               | 84,7  | 24,5   |
| Lipowiec Kościelny                                  | 1579                    | 5942           | 122411  | 3,76  | 3,14  | 0,83               | 77,5  | 24,7   |
| Radzanów  | 1016                    | 4459           | 93050   | 4,39  | 3,48  | 0,79               | 91,6  | 26,3   |
| Strzegowo   | 2318                    | 9774           | 200987  | 4,22  | 3,38  | 0,80               | 86,7  | 25,6   |
| Stupsk  | 1496                    | 6075           | 126936  | 4,06  | 3,37  | 0,83               | 84,9  | 25,2   |
| Szreńsk   | 1214                    | 5011           | 98741   | 4,13  | 3,64  | 0,88               | 81,3  | 22,3   |
| Szydłowo  | 1336                    | 5286           | 106751  | 3,96  | 3,52  | 0,89               | 79,9  | 22,7   |
| Wieczfnia Kościelna                                 | 1151                    | 4629           | 96411   | 4,02  | 3,67  | 0,91               | 83,8  | 22,8   |
| Wiśniewo  | 1463                    | 6132           | 126784  | 4,19  | 3,69  | 0,88               | 86,7  | 23,5   |

<sup>a</sup> Na podstawie bilansu. <sup>b</sup> Patrz uwagi ogólne do Rocznika, ust. 11 na str. 14.

<sup>a</sup> Based on balance. <sup>b</sup> See general notes to the Yearbook, item 11 on page 14.

TABL. 5 (42). ZASOBY MIESZKANIOWE<sup>a</sup> W 2012 R. (cd.)  
Stan w dniu 31 XII  
DWELLING STOCKS<sup>a</sup> IN 2012 (cont.)  
As of 31 XII

| WYSZCZEGÓLNIENIE<br>SPECIFICATION                                      | Mieszkania<br>Dwellings | Izby<br>Rooms | Powierzchnia<br>użytkowa<br>mieszkań<br>w m <sup>2</sup><br>Useful floor<br>area of<br>dwellings<br>in m <sup>2</sup> | Przeciętna Average  |   |                    |   |  |
|--|-------------------------|---------------|---|---|---|--------------------|---|--|
|  |                         |               |   | liczba izb<br>w mieszkaniu<br>number of<br>rooms in<br>a dwelling | liczba osób <sup>b</sup> na<br>number of persons <sup>b</sup> |                    | powierzchnia użytkowa w m <sup>2</sup><br>useful floor area in m <sup>2</sup> |  |
|  |                         |               |   |   | 1 mieszkanie<br>per dwelling                                  | 1 izbę<br>per room | 1 mieszkania<br>per dwelling  | na 1 osobę <sup>b</sup><br>per person <sup>b</sup> |
| <b>PODREGION (SUBREGION)<br/>CIECHANOWSKO-PŁOCKI<br/>(cd.) (cont.)</b> |                         |               |   |   |   |                    |   |  |
| <b>Powiat płocki.....</b>  | <b>33204</b>            | <b>141832</b> | <b>3030018</b>  | <b>4,27</b>   | <b>3,34</b>   | <b>0,78</b>        | <b>91,3</b>   | <b>27,3</b>  |
| Gminy miejsko-wiejskie:<br>Urban-rural gminas:                         |                         |               |   |   |   |                    |   |  |
| Drobin.....  | 2364                    | 9060          | 187198  | 3,83  | 3,52  | 0,92               | 79,2  | 22,5   |
| w tym miasto of which city ..  | 960                     | 3600          | 68858   | 3,75  | 3,12  | 0,83               | 71,7  | 23,0   |
| Gąbin.....   | 3406                    | 14579         | 299874  | 4,28  | 3,26  | 0,76               | 88,0  | 27,0   |
| w tym miasto of which city ..  | 1444                    | 6021          | 118792  | 4,17  | 2,89  | 0,69               | 82,3  | 28,5   |
| Wyszogród.....   | 1876                    | 7418          | 148007  | 3,95  | 3,12  | 0,79               | 78,9  | 25,3   |
| w tym miasto of which city ..  | 956                     | 3702          | 69359   | 3,87  | 2,87  | 0,74               | 72,6  | 25,3   |
| Gminy wiejskie: Rural gminas:  |                         |               |   |   |   |                    |   |  |
| Bielsk.....  | 2458                    | 10547         | 221707  | 4,29  | 3,72  | 0,87               | 90,2  | 24,3   |
| Bodzanów.....  | 2510                    | 10613         | 223391  | 4,23  | 3,36  | 0,79               | 89,0  | 26,5   |
| Brudzeń Duży.....  | 2505                    | 10553         | 226435  | 4,21  | 3,27  | 0,78               | 90,4  | 27,7   |
| Bulkowo.....   | 1565                    | 6466          | 147077  | 4,13  | 3,73  | 0,90               | 94,0  | 25,2   |
| Łąck.....  | 1626                    | 6742          | 138521  | 4,15  | 3,25  | 0,78               | 85,2  | 26,2   |
| Mała Wieś.....   | 1935                    | 7685          | 155120  | 3,97  | 3,24  | 0,82               | 80,2  | 24,7   |
| Nowy Duninów.....  | 1445                    | 5453          | 106631  | 3,77  | 2,76  | 0,73               | 73,8  | 26,7   |
| Radzanowo.....   | 2370                    | 11130         | 253199  | 4,70  | 3,47  | 0,74               | 106,8   | 30,8   |
| Ślubice.....   | 1364                    | 5450          | 114410  | 4,00  | 3,37  | 0,84               | 83,9  | 24,9   |
| Ślipno.....  | 2392                    | 11897         | 298179  | 4,97  | 2,87  | 0,58               | 124,7   | 43,4   |
| Stara Biała.....   | 3099                    | 15129         | 325287  | 4,88  | 3,63  | 0,74               | 105,0   | 28,9   |
| Starozreby.....  | 2289                    | 9110          | 184982  | 3,98  | 3,30  | 0,83               | 80,8  | 24,5   |
| <b>Powiat płoński.....</b>   | <b>29166</b>            | <b>113064</b> | <b>2252972</b>  | <b>3,88</b>   | <b>3,05</b>   | <b>0,79</b>        | <b>77,2</b>   | <b>25,3</b>  |
| Gminy miejskie: Urban gminas:  |                         |               |   |   |   |                    |   |  |
| Płońsk.....  | 8693                    | 31631         | 567019  | 3,64  | 2,60  | 0,71               | 65,2  | 25,1   |
| Raciąż.....  | 1566                    | 6272          | 112782  | 4,01  | 3,01  | 0,75               | 72,0  | 24,0   |
| Gminy wiejskie: Rural gminas:  |                         |               |   |   |   |                    |   |  |
| Baboszewo.....   | 2181                    | 9231          | 189155  | 4,23  | 3,75  | 0,89               | 86,7  | 23,1   |
| Czerwińsk nad Wisłą.....   | 2454                    | 9531          | 210515  | 3,88  | 3,22  | 0,83               | 85,8  | 26,7   |
| Dzierżążnia.....   | 1069                    | 4490          | 94506   | 4,20  | 3,60  | 0,86               | 88,4  | 24,6   |
| Joniec.....  | 1079                    | 4312          | 88376   | 4,00  | 2,44  | 0,61               | 81,9  | 33,5   |
| Naruszewo.....   | 1989                    | 7379          | 149549  | 3,71  | 3,29  | 0,89               | 75,2  | 22,9   |
| Nowe Miasto.....   | 1788                    | 6666          | 129600  | 3,73  | 2,66  | 0,71               | 72,5  | 27,2   |
| Płońsk.....  | 2360                    | 9458          | 205017  | 4,01  | 3,20  | 0,80               | 86,9  | 27,2   |
| Raciąż.....  | 2361                    | 9432          | 196243  | 3,99  | 3,68  | 0,92               | 83,1  | 22,6   |
| Sochocin.....  | 1940                    | 8079          | 163426  | 4,16  | 3,05  | 0,73               | 84,2  | 27,7   |
| Załużki.....   | 1686                    | 6583          | 146784  | 3,90  | 3,39  | 0,87               | 87,1  | 25,6   |

<sup>a</sup> Na podstawie bilansu. <sup>b</sup> Patrz uwagi ogólne do Rocznika, ust. 11 na str. 14.  
<sup>a</sup> Based on balance. <sup>b</sup> See general notes to the Yearbook, item 11 on page 14.

TABL. 5 (42). ZASOBY MIESZKANIOWE<sup>a</sup> W 2012 R. (cd.)

Stan w dniu 31 XII  
DWELLING STOCKS<sup>a</sup> IN 2012 (cont.)  
As of 31 XII

| WYSZCZEGÓLNIENIE<br>SPECIFICATION                                       | Mieszkania<br>Dwellings | Izby<br>Rooms  | Powierzchnia<br>użytkowa<br>mieszkań<br>w m <sup>2</sup><br>Useful floor<br>area of<br>dwellings<br>in m <sup>2</sup> | Przeciętna Average  |   |                    |   |  |
|---|-------------------------|----------------|---|---|---|--------------------|---|--|
|   |                         |                |   | liczba izb<br>w mieszkaniu<br>number of<br>rooms in<br>a dwelling | liczba osób <sup>b</sup> na<br>number of persons <sup>b</sup> |                    | powierzchnia użytkowa w m <sup>2</sup><br>useful floor area in m <sup>2</sup> |  |
|   |                         |                |   |   | 1 mieszkanie<br>per dwelling                                  | 1 izbę<br>per room | 1 mieszkania<br>per dwelling  | na 1 osobę <sup>b</sup><br>per person <sup>b</sup> |
| <b>PODREGION (SUBREGION)<br/>CIECHANOWSKO-PŁOCKI<br/>(dok.) (cont.)</b> |                         |                |   |   |   |                    |   |  |
| <b>Powiat sierpecki</b> .....   | <b>16364</b>            | <b>66802</b>   | <b>1265612</b>  | <b>4,08</b>   | <b>3,27</b>   | <b>0,80</b>        | <b>77,3</b>   | <b>23,6</b>  |
| Gmina miejska: <i>Urban gmina:</i>                                      |                         |                |   |   |   |                    |   |  |
| Sierpc.....   | 6924                    | 27040          | 466312  | 3,91  | 2,69  | 0,69               | 67,3  | 25,0   |
| Gminy wiejskie: <i>Rural gminas:</i>                                    |                         |                |   |   |   |                    |   |  |
| Gozdowo .....   | 1598                    | 6761           | 135106  | 4,23  | 3,79  | 0,90               | 84,5  | 22,3   |
| Mochowo .....   | 1729                    | 6996           | 136957  | 4,05  | 3,56  | 0,88               | 79,2  | 22,3   |
| Rościszewo .....  | 1075                    | 4834           | 94640   | 4,50  | 3,99  | 0,89               | 88,0  | 22,1   |
| Sierpc.....   | 2006                    | 8521           | 173682  | 4,25  | 3,51  | 0,83               | 86,6  | 24,7   |
| Szczutowo .....   | 1243                    | 4945           | 95593   | 3,98  | 3,56  | 0,90               | 76,9  | 21,6   |
| Zawidz .....  | 1789                    | 7705           | 163322  | 4,31  | 3,88  | 0,90               | 91,3  | 23,5   |
| <b>Powiat żuromiński</b> .....  | <b>11814</b>            | <b>51608</b>   | <b>1014310</b>  | <b>4,37</b>   | <b>3,41</b>   | <b>0,78</b>        | <b>85,9</b>   | <b>25,2</b>  |
| Gminy miejsko-wiejskie:<br><i>Urban-rural gminas:</i>                   |                         |                |   |   |   |                    |   |  |
| Biezuń.....   | 1535                    | 6949           | 138210  | 4,53  | 3,45  | 0,76               | 90,0  | 26,1   |
| w tym miasto <i>of which city...</i>                                    | 674                     | 3094           | 59355   | 4,59  | 2,87  | 0,62               | 88,1  | 30,7   |
| Żuromin.....  | 4606                    | 20232          | 388326  | 4,39  | 3,20  | 0,73               | 84,3  | 26,3   |
| w tym miasto <i>of which city...</i>                                    | 3059                    | 13265          | 247514  | 4,34  | 2,95  | 0,68               | 80,9  | 27,5   |
| Gminy wiejskie: <i>Rural gminas:</i>                                    |                         |                |   |   |   |                    |   |  |
| Kuczbork-Osada.....   | 1455                    | 6276           | 123591  | 4,31  | 3,38  | 0,78               | 84,9  | 25,1   |
| Lubowidz .....  | 2213                    | 9172           | 176701  | 4,14  | 3,24  | 0,78               | 79,8  | 24,7   |
| Lutocin .....   | 1103                    | 5150           | 108226  | 4,67  | 4,11  | 0,88               | 98,1  | 23,8   |
| Siemiątkowo .....   | 902                     | 3829           | 79256   | 4,25  | 4,04  | 0,95               | 87,9  | 21,8   |
| <b>Miasto na prawach powiatu<br/>(City with powiat status)</b>          |                         |                |   |   |   |                    |   |  |
| <b>Płock</b> .....  | <b>49239</b>            | <b>173538</b>  | <b>2893855</b>  | <b>3,52</b>   | <b>2,51</b>   | <b>0,71</b>        | <b>58,8</b>   | <b>23,4</b>  |
| <b>PODREGION (SUBREGION)<br/>OSTROŁĘCKO-SIEDLECKI</b>                   | <b>248081</b>           | <b>1003362</b> | <b>19995882</b>   | <b>4,04</b>   | <b>3,05</b>   | <b>0,75</b>        | <b>80,6</b>   | <b>26,4</b>  |
| <b>Powiat łosicki</b> .....   | <b>11237</b>            | <b>45864</b>   | <b>941775</b>   | <b>4,08</b>   | <b>2,88</b>   | <b>0,70</b>        | <b>83,8</b>   | <b>29,1</b>  |
| Gmina miejsko-wiejska:<br><i>Urban-rural gmina:</i>                     |                         |                |   |   |   |                    |   |  |
| Łosice .....  | 3780                    | 15806          | 303224  | 4,18  | 2,92  | 0,70               | 80,2  | 27,5   |
| w tym miasto <i>of which city...</i>                                    | 2523                    | 10350          | 188015  | 4,10  | 2,82  | 0,69               | 74,5  | 26,4   |
| Gminy wiejskie: <i>Rural gminas:</i>                                    |                         |                |   |   |   |                    |   |  |
| Huszwle .....   | 1008                    | 3834           | 85783   | 3,80  | 2,96  | 0,78               | 85,1  | 28,8   |
| Olszanka.....   | 1000                    | 4270           | 92214   | 4,27  | 3,12  | 0,73               | 92,2  | 29,6   |
| Platerów.....   | 1809                    | 7001           | 143777  | 3,87  | 2,82  | 0,73               | 79,5  | 28,2   |
| Sarnaki.....  | 2144                    | 8648           | 175851  | 4,03  | 2,34  | 0,58               | 82,0  | 35,0   |
| Stara Kornica.....  | 1496                    | 6305           | 140926  | 4,21  | 3,38  | 0,80               | 94,2  | 27,9   |

<sup>a</sup> Na podstawie bilansu. <sup>b</sup> Patrz uwagi ogólne do Rocznika, ust. 11 na str. 14.  
<sup>a</sup> Based on balance. <sup>b</sup> See general notes to the Yearbook, item 11 on page 14.

TABL. 5 (42). ZASOBY MIESZKANIOWE<sup>a</sup> W 2012 R. (cd.)  
 Stan w dniu 31 XII  
 DWELLING STOCKS<sup>a</sup> IN 2012 (cont.)  
 As of 31 XII

| WYSZCZEGÓLNIENIE<br>SPECIFICATION                                       | Mieszkania<br>Dwellings | Izby<br>Rooms | Powierzchnia<br>użytkowa<br>mieszkań<br>w m <sup>2</sup><br>Useful floor<br>area of<br>dwellings<br>in m <sup>2</sup> | Przeciętna Average  |   |                    |   |  |
|---|-------------------------|---------------|---|---|---|--------------------|---|--|
|   |                         |               |   | liczba izb<br>w mieszkaniu<br>number of<br>rooms in<br>a dwelling | liczba osób <sup>b</sup> na<br>number of persons <sup>b</sup> |                    | powierzchnia użytkowa w m <sup>2</sup><br>useful floor area in m <sup>2</sup> |  |
|   |                         |               |   |   | 1 mieszkanie<br>per dwelling                                  | 1 izbę<br>per room | 1 mieszkania<br>per dwelling  | na 1 osobę <sup>b</sup><br>per person <sup>b</sup> |
| <b>PODREGION (SUBREGION)<br/>OSTROŁĘCKO-SIEDLECKI<br/>(cd.) (cont.)</b> |                         |               |   |   |   |                    |   |  |
| <b>Powiat makowski.....</b>   | <b>14844</b>            | <b>60478</b>  | <b>1221099</b>  | <b>4,07</b>   | <b>3,16</b>   | <b>0,77</b>        | <b>82,3</b>   | <b>26,1</b>  |
| Gmina miejska: <i>Urban gmina:</i>                                      |                         |               |   |   |   |                    |   |  |
| Maków Mazowiecki .....  | 3642                    | 14071         | 252406  | 3,86  | 2,80  | 0,73               | 69,3  | 24,7   |
| Gmina miejsko-wiejska:<br><i>Urban-rural gmina:</i>                     |                         |               |   |   |   |                    |   |  |
| Różan .....   | 1621                    | 6446          | 124457  | 3,98  | 2,79  | 0,70               | 76,8  | 27,5   |
| w tym miasto <i>of which city ..</i>                                    | 967                     | 3993          | 72915   | 4,13  | 2,83  | 0,69               | 75,4  | 26,6   |
| Gminy wiejskie: <i>Rural gminas:</i>                                    |                         |               |   |   |   |                    |   |  |
| Czerwonka .....   | 769                     | 3291          | 68761   | 4,28  | 3,51  | 0,82               | 89,4  | 25,5   |
| Karniewo .....  | 1400                    | 6210          | 134824  | 4,44  | 3,83  | 0,86               | 96,3  | 25,1   |
| Krasnosielc.....  | 1923                    | 8258          | 175571  | 4,29  | 3,44  | 0,80               | 91,3  | 26,6   |
| Młynarze.....   | 531                     | 2185          | 46859   | 4,11  | 3,31  | 0,81               | 88,2  | 26,6   |
| Ploniewy-Bramura.....   | 1802                    | 6977          | 139017  | 3,87  | 3,19  | 0,82               | 77,1  | 24,2   |
| Rzewnie.....  | 894                     | 3538          | 72196   | 3,96  | 3,03  | 0,77               | 80,8  | 26,6   |
| Sypniewo.....   | 1020                    | 4515          | 102941  | 4,43  | 3,39  | 0,77               | 100,9   | 29,8   |
| Szelków .....   | 1242                    | 4987          | 104067  | 4,02  | 3,03  | 0,75               | 83,8  | 27,7   |
| <b>Powiat ostrołęcki .....</b>  | <b>23404</b>            | <b>104655</b> | <b>2294567</b>  | <b>4,47</b>   | <b>3,75</b>   | <b>0,84</b>        | <b>98,0</b>   | <b>26,1</b>  |
| Gmina miejsko-wiejska:<br><i>Urban-rural gmina:</i>                     |                         |               |   |   |   |                    |   |  |
| Myszyniec.....  | 2760                    | 11256         | 232121  | 4,08  | 3,84  | 0,94               | 84,1  | 21,9   |
| w tym miasto <i>of which city ..</i>                                    | 1046                    | 4574          | 90316   | 4,37  | 3,00  | 0,69               | 86,3  | 28,8   |
| Gminy wiejskie: <i>Rural gminas:</i>                                    |                         |               |   |   |   |                    |   |  |
| Baranowo .....  | 1844                    | 7655          | 163366  | 4,15  | 3,69  | 0,89               | 88,6  | 24,0   |
| Czarnia .....   | 613                     | 2469          | 56268   | 4,03  | 4,43  | 1,10               | 91,8  | 20,7   |
| Czerwin .....   | 1512                    | 6573          | 155443  | 4,35  | 3,41  | 0,79               | 102,8   | 30,1   |
| Goworowo .....  | 2616                    | 10758         | 235061  | 4,11  | 3,31  | 0,81               | 89,9  | 27,1   |
| Kadzidło.....   | 2743                    | 12744         | 280583  | 4,65  | 4,17  | 0,90               | 102,3   | 24,5   |
| Lelis .....   | 2284                    | 10558         | 230742  | 4,62  | 3,95  | 0,85               | 101,0   | 25,6   |
| Łyse .....  | 1949                    | 8594          | 178105  | 4,41  | 4,31  | 0,98               | 91,4  | 21,2   |
| Olszewo-Borki .....   | 2739                    | 13491         | 305453  | 4,93  | 3,69  | 0,75               | 111,5   | 30,2   |
| Rzekuń .....  | 2834                    | 13911         | 312073  | 4,91  | 3,51  | 0,72               | 110,1   | 31,3   |
| Troszyn.....  | 1510                    | 6646          | 145352  | 4,40  | 3,27  | 0,74               | 96,3  | 29,4   |
| <b>Powiat ostrowski .....</b>   | <b>24226</b>            | <b>98134</b>  | <b>1936009</b>  | <b>4,05</b>   | <b>3,10</b>   | <b>0,76</b>        | <b>79,9</b>   | <b>25,8</b>  |
| Gmina miejska: <i>Urban gmina:</i>                                      |                         |               |   |   |   |                    |   |  |
| Ostrów Mazowiecka.....  | 7985                    | 32137         | 568969  | 4,02  | 2,86  | 0,71               | 71,3  | 24,9   |
| Gmina miejsko-wiejska:<br><i>Urban-rural gmina:</i>                     |                         |               |   |   |   |                    |   |  |
| Brok .....  | 1097                    | 4432          | 86344   | 4,04  | 2,67  | 0,66               | 78,7  | 29,4   |
| w tym miasto <i>of which city ..</i>                                    | 773                     | 3178          | 60949   | 4,11  | 2,57  | 0,62               | 78,8  | 30,7   |

<sup>a</sup> Na podstawie bilansu. <sup>b</sup> Patrz uwagi ogólne do Rocznika, ust. 11 na str. 14.  
<sup>a</sup> Based on balance. <sup>b</sup> See general notes to the Yearbook, item 11 on page 14.

TABL. 5 (42). ZASOBY MIESZKANIOWE<sup>a</sup> W 2012 R. (cd.)

Stan w dniu 31 XII  
DWELLING STOCKS<sup>a</sup> IN 2012 (cont.)  
As of 31 XII

| WYSZCZEGÓLNIENIE<br>SPECIFICATION                                       | Mieszkania<br>Dwellings | Izby<br>Rooms | Powierzchnia<br>użytkowa<br>mieszkań<br>w m <sup>2</sup><br>Useful floor<br>area of<br>dwellings<br>in m <sup>2</sup> | Przeciętna Average  |   |                    |   |  |
|---|-------------------------|---------------|---|---|---|--------------------|---|--|
|   |                         |               |   | liczba izb<br>w mieszkaniu<br>number of<br>rooms in<br>a dwelling | liczba osób <sup>b</sup> na<br>number of persons <sup>b</sup> |                    | powierzchnia użytkowa w m <sup>2</sup><br>useful floor area in m <sup>2</sup> |  |
|   |                         |               |   |   | 1 mieszkanie<br>per dwelling                                  | 1 izbę<br>per room | 1 mieszkania<br>per dwelling  | na 1 osobę <sup>b</sup><br>per person <sup>b</sup> |
| <b>PODREGION (SUBREGION)<br/>OSTROŁĘCKO-SIEDLECKI<br/>(cd.) (cont.)</b> |                         |               |   |   |   |                    |   |  |
| <b>Powiat ostrowski (dok.) (cont.)</b>                                  |                         |               |   |   |   |                    |   |  |
| Gminy wiejskie: Rural gminas:   |                         |               |   |   |   |                    |   |  |
| Andrzejewo .....  | 1168                    | 5390          | 128664  | 4,61  | 3,74  | 0,81               | 110,2   | 29,4   |
| Boguty-Pianki .....   | 846                     | 3768          | 90785   | 4,45  | 3,31  | 0,74               | 107,3   | 32,4   |
| Malkinia Górna .....  | 3867                    | 14873         | 279442  | 3,85  | 3,14  | 0,82               | 72,3  | 23,0   |
| Nur .....   | 1261                    | 5020          | 107527  | 3,98  | 2,36  | 0,59               | 85,3  | 36,2   |
| Ostrów Mazowiecka .....   | 3909                    | 15773         | 312441  | 4,04  | 3,32  | 0,82               | 79,9  | 24,1   |
| Stary Lubotyń .....   | 1046                    | 4547          | 100908  | 4,35  | 3,71  | 0,85               | 96,5  | 26,0   |
| Szulborze Wielkie .....   | 531                     | 2183          | 49318   | 4,11  | 3,40  | 0,83               | 92,9  | 27,3   |
| Wąsowo .....  | 1348                    | 5359          | 114779  | 3,98  | 3,34  | 0,84               | 85,1  | 25,5   |
| Zaręby Kościelne .....  | 1168                    | 4652          | 96832   | 3,98  | 3,26  | 0,82               | 82,9  | 25,5   |
| <b>Powiat przasnyski .....</b>  | <b>15704</b>            | <b>64375</b>  | <b>1271351</b>  | <b>4,10</b>   | <b>3,43</b>   | <b>0,84</b>        | <b>81,0</b>   | <b>23,6</b>  |
| Gmina miejska: Urban gmina:   |                         |               |   |   |   |                    |   |  |
| Przasnysz .....   | 5974                    | 23886         | 434854  | 4,00  | 2,92  | 0,73               | 72,8  | 24,9   |
| Gmina miejsko-wiejska:<br>Urban-rural gmina:                            |                         |               |   |   |   |                    |   |  |
| Chorzele .....  | 2783                    | 11279         | 228664  | 4,05  | 3,71  | 0,92               | 82,2  | 22,2   |
| w tym miasto of which city...   | 901                     | 3945          | 71257   | 4,38  | 3,31  | 0,76               | 79,1  | 23,9   |
| Gminy wiejskie: Rural gminas:   |                         |               |   |   |   |                    |   |  |
| Czernice Borowe .....   | 1008                    | 4127          | 91969   | 4,09  | 3,91  | 0,95               | 91,2  | 23,4   |
| Jednoróżec .....  | 2105                    | 9169          | 177073  | 4,36  | 3,49  | 0,80               | 84,1  | 24,1   |
| Krasne .....  | 1029                    | 4026          | 85161   | 3,91  | 3,70  | 0,95               | 82,8  | 22,3   |
| Krzynowłoga Mała .....  | 920                     | 3841          | 80543   | 4,18  | 3,92  | 0,94               | 87,5  | 22,4   |
| Przasnysz .....   | 1885                    | 8047          | 173087  | 4,27  | 3,90  | 0,91               | 91,8  | 23,5   |
| <b>Powiat pułtusk .....</b>   | <b>17686</b>            | <b>70993</b>  | <b>1457699</b>  | <b>4,01</b>   | <b>2,91</b>   | <b>0,72</b>        | <b>82,4</b>   | <b>28,4</b>  |
| Gmina miejsko-wiejska:<br>Urban-rural gmina:                            |                         |               |   |   |   |                    |   |  |
| Pułtusk .....   | 8724                    | 34024         | 642604  | 3,90  | 2,76  | 0,71               | 73,7  | 26,7   |
| w tym miasto of which city...   | 7133                    | 27108         | 490613  | 3,80  | 2,69  | 0,71               | 68,8  | 25,6   |
| Gminy wiejskie: Rural gminas:   |                         |               |   |   |   |                    |   |  |
| Gzy .....   | 1037                    | 4521          | 103308  | 4,36  | 3,81  | 0,87               | 99,6  | 26,1   |
| Obryste .....   | 1717                    | 7552          | 174460  | 4,40  | 2,85  | 0,65               | 101,6   | 35,7   |
| Pokrzywnica .....   | 2167                    | 8275          | 175151  | 3,82  | 2,25  | 0,59               | 80,8  | 35,9   |
| Świercze .....  | 1457                    | 5777          | 123342  | 3,96  | 3,22  | 0,81               | 84,7  | 26,3   |
| Winnica .....   | 1172                    | 4965          | 107367  | 4,24  | 3,48  | 0,82               | 91,6  | 26,3   |
| Zatory .....  | 1412                    | 5879          | 131467  | 4,16  | 3,43  | 0,82               | 93,1  | 27,2   |

<sup>a</sup> Na podstawie bilansu. <sup>b</sup> Patrz uwagi ogólne do Rocznika, ust. 11 na str. 14.

<sup>a</sup> Based on balance. <sup>b</sup> See general notes to the Yearbook, item 11 on page 14.

TABL. 5 (42). ZASOBY MIESZKANIOWE<sup>a</sup> W 2012 R. (cd.)  
 Stan w dniu 31 XII  
 DWELLING STOCKS<sup>a</sup> IN 2012 (cont.)  
 As of 31 XII

| WYSZCZEGÓLNIENIE<br>SPECIFICATION                                       | Mieszkania<br>Dwellings | Izby<br>Rooms | Powierzchnia<br>użytkowa<br>mieszkań<br>w m <sup>2</sup><br>Useful floor<br>area of<br>dwellings<br>in m <sup>2</sup> | Przeciętna Average  |   |                    |   |  |
|---|-------------------------|---------------|---|---|---|--------------------|---|--|
|   |                         |               |   | liczba izb<br>w mieszkaniu<br>number of<br>rooms in<br>a dwelling | liczba osób <sup>b</sup> na<br>number of persons <sup>b</sup> |                    | powierzchnia użytkowa w m <sup>2</sup><br>useful floor area in m <sup>2</sup> |  |
|   |                         |               |   |   | 1 mieszkanie<br>per dwelling                                  | 1 izbę<br>per room | 1 mieszkania<br>per dwelling  | na 1 osobę <sup>b</sup><br>per person <sup>b</sup> |
| <b>PODREGION (SUBREGION)<br/>OSTROŁĘCKO-SIEDLECKI<br/>(cd.) (cont.)</b> |                         |               |   |   |   |                    |   |  |
| <b>Powiat siedlecki .....</b>   | <b>25539</b>            | <b>105781</b> | <b>2246534</b>  | <b>4,14</b>   | <b>3,21</b>   | <b>0,77</b>        | <b>88,0</b>   | <b>27,4</b>  |
| Gmina miejsko-wiejska:<br>Urban-rural gmina:                            |                         |               |   |   |   |                    |   |  |
| Mordy .....   | 2116                    | 8326          | 164918  | 3,93  | 2,91  | 0,74               | 77,9  | 26,8   |
| w tym miasto of which city ..   | 663                     | 2590          | 48369   | 3,91  | 2,76  | 0,71               | 73,0  | 26,4   |
| Gminy wiejskie: Rural gminas:   |                         |               |   |   |   |                    |   |  |
| Domanice .....  | 862                     | 3118          | 67644   | 3,62  | 3,11  | 0,86               | 78,5  | 25,2   |
| Korczew .....   | 1262                    | 4514          | 90612   | 3,58  | 2,28  | 0,64               | 71,8  | 31,5   |
| Kotuń .....   | 2835                    | 11622         | 240026  | 4,10  | 3,04  | 0,74               | 84,7  | 27,9   |
| Mokobody .....  | 1578                    | 6878          | 155083  | 4,36  | 3,24  | 0,74               | 98,3  | 30,3   |
| Paprotnia .....   | 800                     | 3541          | 79698   | 4,43  | 3,40  | 0,77               | 99,6  | 29,3   |
| Przesmyki .....   | 1239                    | 4875          | 109050  | 3,93  | 2,87  | 0,73               | 88,0  | 30,7   |
| Siedlce .....   | 4982                    | 22909         | 502967  | 4,60  | 3,44  | 0,75               | 101,0   | 29,3   |
| Skórzec .....   | 2060                    | 8495          | 179602  | 4,12  | 3,71  | 0,90               | 87,2  | 23,5   |
| Suchożebry .....  | 1471                    | 6378          | 138714  | 4,34  | 3,24  | 0,75               | 94,3  | 29,1   |
| Wiśniew .....   | 1719                    | 6889          | 144465  | 4,01  | 3,43  | 0,85               | 84,0  | 24,5   |
| Wodynie .....   | 1619                    | 5745          | 119758  | 3,55  | 2,86  | 0,81               | 74,0  | 25,9   |
| Zbuczyn .....   | 2996                    | 12491         | 253997  | 4,17  | 3,38  | 0,81               | 84,8  | 25,1   |
| <b>Powiat sokolowski .....</b>  | <b>20536</b>            | <b>82227</b>  | <b>1662817</b>  | <b>4,00</b>   | <b>2,74</b>   | <b>0,68</b>        | <b>81,0</b>   | <b>29,6</b>  |
| Gmina miejska: Urban gmina:   |                         |               |   |   |   |                    |   |  |
| Sokolów Podlaski .....  | 6824                    | 27924         | 511993  | 4,09  | 2,75  | 0,67               | 75,0  | 27,3   |
| Gmina miejsko-wiejska:<br>Urban-rural gmina:                            |                         |               |   |   |   |                    |   |  |
| Kosów Lacki .....   | 2522                    | 9348          | 193021  | 3,71  | 2,59  | 0,70               | 76,5  | 29,5   |
| w tym miasto of which city ..   | 795                     | 3270          | 69047   | 4,11  | 2,76  | 0,67               | 86,9  | 31,4   |
| Gminy wiejskie: Rural gminas:   |                         |               |   |   |   |                    |   |  |
| Bielany .....   | 1078                    | 4969          | 107409  | 4,61  | 3,49  | 0,76               | 99,6  | 28,5   |
| Ceranów .....   | 945                     | 3451          | 71983   | 3,65  | 2,51  | 0,69               | 76,2  | 30,4   |
| Jabłonna Lacka .....  | 1861                    | 7380          | 152542  | 3,97  | 2,60  | 0,66               | 82,0  | 31,5   |
| Repki .....   | 1915                    | 7809          | 171276  | 4,08  | 2,96  | 0,73               | 89,4  | 30,2   |
| Sabnie .....  | 1469                    | 5735          | 123170  | 3,90  | 2,66  | 0,68               | 83,8  | 31,6   |
| Sokolów Podlaski .....  | 2017                    | 8633          | 190432  | 4,28  | 3,02  | 0,70               | 94,4  | 31,3   |
| Sterdyń .....   | 1905                    | 6978          | 140991  | 3,66  | 2,29  | 0,62               | 74,0  | 32,3   |
| <b>Powiat węgrowski .....</b>   | <b>24001</b>            | <b>93653</b>  | <b>1912202</b>  | <b>3,90</b>   | <b>2,83</b>   | <b>0,72</b>        | <b>79,7</b>   | <b>28,2</b>  |
| Gmina miejska: Urban gmina:   |                         |               |   |   |   |                    |   |  |
| Węgrów .....  | 4434                    | 17504         | 319409  | 3,95  | 2,88  | 0,73               | 72,0  | 25,0   |
| Gmina miejsko-wiejska:<br>Urban-rural gmina:                            |                         |               |   |   |   |                    |   |  |
| Łochów .....  | 6397                    | 24589         | 483256  | 3,84  | 2,81  | 0,73               | 75,5  | 26,9   |
| w tym miasto of which city ..   | 2155                    | 9551          | 184629  | 4,43  | 3,13  | 0,71               | 85,7  | 27,4   |

<sup>a</sup> Na podstawie bilansu. <sup>b</sup> Patrz uwagi ogólne do Rocznika, ust. 11 na str. 14.  
<sup>a</sup> Based on balance. <sup>b</sup> See general notes to the Yearbook, item 11 on page 14.

TABL. 5 (42). ZASOBY MIESZKANIOWE<sup>a</sup> W 2012 R. (cd.)

Stan w dniu 31 XII  
DWELLING STOCKS<sup>a</sup> IN 2012 (cont.)  
As of 31 XII

| WYSZCZEGÓLNIENIE<br>SPECIFICATION  | Mieszkania<br>Dwellings | Izby<br>Rooms | Powierzchnia<br>użytkowa<br>mieszkań<br>w m <sup>2</sup><br>Useful floor<br>area of<br>dwellings<br>in m <sup>2</sup> | Przeciętna Average  |   |                    |   |  |
|--|-------------------------|---------------|---|---|---|--------------------|---|--|
|  |                         |               |   | liczba izb<br>w mieszkaniu<br>number of<br>rooms in<br>a dwelling | liczba osób <sup>b</sup> na<br>number of persons <sup>b</sup> |                    | powierzchnia użytkowa w m <sup>2</sup><br>useful floor area in m <sup>2</sup> |  |
|  |                         |               |   |   | 1 mieszkanie<br>per dwelling                                  | 1 izbę<br>per room | 1 mieszkania<br>per dwelling  | na 1 osobę <sup>b</sup><br>per person <sup>b</sup> |
| <b>PODREGION (SUBREGION)<br/>OSTROŁĘCKO-SIEDLECKI<br/>(dok.) (cont.)</b> |                         |               |   |   |   |                    |   |  |
| <b>Powiat węgrowski (dok.) (cont.)</b>                                   |                         |               |   |   |   |                    |   |  |
| Gminy wiejskie: Rural gminas:  |                         |               |   |   |   |                    |   |  |
| Grębków .....  | 1526                    | 6080          | 133593  | 3,98  | 2,99  | 0,75               | 87,5  | 29,3   |
| Korytnica .....  | 2139                    | 8458          | 195950  | 3,95  | 3,04  | 0,77               | 91,6  | 30,1   |
| Liw .....  | 2500                    | 10342         | 227627  | 4,14  | 3,04  | 0,74               | 91,1  | 29,9   |
| Miedzna .....  | 1501                    | 6070          | 134245  | 4,04  | 2,71  | 0,67               | 89,4  | 33,0   |
| Sadowne .....  | 2516                    | 9203          | 182485  | 3,66  | 2,43  | 0,66               | 72,5  | 29,9   |
| Stoczek .....  | 1907                    | 7335          | 145798  | 3,85  | 2,74  | 0,71               | 76,5  | 27,9   |
| Wierzbo .....  | 1081                    | 4072          | 89839   | 3,77  | 2,78  | 0,74               | 83,1  | 29,9   |
| <b>Powiat wyszkowski .....</b>   | <b>22260</b>            | <b>91401</b>  | <b>1861000</b>  | <b>4,11</b>   | <b>3,32</b>   | <b>0,81</b>        | <b>83,6</b>   | <b>25,2</b>  |
| Gmina miejsko-wiejska:<br>Urban-rural gmina:                             |                         |               |   |   |   |                    |   |  |
| Wyszków .....  | 12226                   | 49423         | 958273  | 4,04  | 3,20  | 0,79               | 78,4  | 24,5   |
| w tym miasto of which city...  | 8936                    | 34997         | 644910  | 3,92  | 3,06  | 0,78               | 72,2  | 23,6   |
| Gminy wiejskie: Rural gminas:  |                         |               |   |   |   |                    |   |  |
| Brańszczyk .....   | 2652                    | 10905         | 228585  | 4,11  | 3,19  | 0,77               | 86,2  | 27,1   |
| Długosiodło .....  | 2381                    | 9506          | 199283  | 3,99  | 3,34  | 0,84               | 83,7  | 25,0   |
| Rzażnik .....  | 1780                    | 7709          | 166397  | 4,33  | 3,89  | 0,90               | 93,5  | 24,0   |
| Somianka .....   | 1589                    | 7034          | 162191  | 4,43  | 3,52  | 0,80               | 102,1   | 29,0   |
| Zabrodzie .....  | 1632                    | 6824          | 146271  | 4,18  | 3,56  | 0,85               | 89,6  | 25,1   |
| <b>Miasta na prawach powiatu:<br/>Cities with powiat status:</b>         |                         |               |   |   |   |                    |   |  |
| <b>Ostrołęka .....</b>   | <b>18470</b>            | <b>75320</b>  | <b>1299406</b>  | <b>4,08</b>   | <b>2,89</b>   | <b>0,71</b>        | <b>70,4</b>   | <b>24,4</b>  |
| <b>Siedlce .....</b>   | <b>30174</b>            | <b>110481</b> | <b>1891423</b>  | <b>3,66</b>   | <b>2,53</b>   | <b>0,69</b>        | <b>62,7</b>   | <b>24,8</b>  |
| <b>PODREGION (SUBREGION)<br/>RADOMSKI .....</b>                          | <b>210045</b>           | <b>759531</b> | <b>15077322</b>   | <b>3,62</b>   | <b>2,97</b>   | <b>0,82</b>        | <b>71,8</b>   | <b>24,2</b>  |
| <b>Powiat białobrzezki .....</b>   | <b>11509</b>            | <b>43447</b>  | <b>939823</b>   | <b>3,78</b>   | <b>2,93</b>   | <b>0,78</b>        | <b>81,7</b>   | <b>27,8</b>  |
| Gminy miejsko-wiejskie:<br>Urban-rural gminas:                           |                         |               |   |   |   |                    |   |  |
| Białobrzegi .....  | 3887                    | 14928         | 288644  | 3,84  | 2,68  | 0,70               | 74,3  | 27,7   |
| w tym miasto of which city...  | 2556                    | 10017         | 183140  | 3,92  | 2,81  | 0,72               | 71,7  | 25,5   |
| Wyśmierzyce .....  | 1159                    | 4129          | 88583   | 3,56  | 2,46  | 0,69               | 76,4  | 31,1   |
| w tym miasto of which city...  | 374                     | 1380          | 29045   | 3,69  | 2,43  | 0,66               | 77,7  | 32,0   |
| Gminy wiejskie: Rural gminas:  |                         |               |   |   |   |                    |   |  |
| Promna .....   | 2102                    | 7667          | 175745  | 3,65  | 2,69  | 0,74               | 83,6  | 31,1   |
| Radzanów .....   | 1075                    | 4145          | 99747   | 3,86  | 3,64  | 0,94               | 92,8  | 25,5   |
| Stara Blotnica .....   | 1413                    | 5684          | 133987  | 4,02  | 3,68  | 0,91               | 94,8  | 25,8   |
| Stromiec .....   | 1873                    | 6894          | 153117  | 3,68  | 3,06  | 0,83               | 81,7  | 26,7   |

<sup>a</sup> Na podstawie bilansu. <sup>b</sup> Patrz uwagi ogólne do Rocznika, ust. 11 na str. 14.  
<sup>a</sup> Based on balance. <sup>b</sup> See general notes to the Yearbook, item 11 on page 14.

TABL. 5 (42). ZASOBY MIESZKANIOWE<sup>a</sup> W 2012 R. (cd.)  
 Stan w dniu 31 XII  
 DWELLING STOCKS<sup>a</sup> IN 2012 (cont.)  
 As of 31 XII

| WYSZCZEGÓLNIENIE<br>SPECIFICATION                       | Mieszkania<br>Dwellings | Izby<br>Rooms | Powierzchnia<br>użytkowa<br>mieszkań<br>w m <sup>2</sup><br>Useful floor<br>area of<br>dwellings<br>in m <sup>2</sup> | Przeciętna Average  |   |                    |   |  |
|---|-------------------------|---------------|---|---|---|--------------------|---|--|
|   |                         |               |   | liczba izb<br>w mieszkaniu<br>number of<br>rooms in<br>a dwelling | liczba osób <sup>b</sup> na<br>number of persons <sup>b</sup> |                    | powierzchnia użytkowa w m <sup>2</sup><br>useful floor area in m <sup>2</sup> |  |
|   |                         |               |   |   | 1 mieszkanie<br>per dwelling                                  | 1 izbę<br>per room | 1 mieszkania<br>per dwelling  | na 1 osobę <sup>b</sup><br>per person <sup>b</sup> |
| <b>PODREGION (SUBREGION)<br/>RADOMSKI (cd.) (cont.)</b> |                         |               |   |   |   |                    |   |  |
| <b>Powiat kozienicki</b> .....                          | <b>21415</b>            | <b>80988</b>  | <b>1649178</b>  | <b>3,78</b>   | <b>2,91</b>   | <b>0,77</b>        | <b>77,0</b>   | <b>26,5</b>  |
| Gmina miejsko-wiejska:<br>Urban-rural gmina:            |                         |               |   |   |   |                    |   |  |
| Kozienice.....  | 10449                   | 39991         | 756127  | 3,83  | 2,93  | 0,77               | 72,4  | 24,7   |
| w tym miasto of which city ..                           | 6640                    | 24624         | 422798  | 3,71  | 2,77  | 0,75               | 63,7  | 23,0   |
| Gminy wiejskie: Rural gminas:                           |                         |               |   |   |   |                    |   |  |
| Garbatka-Letnisko.....                                  | 2036                    | 7693          | 148878  | 3,78  | 2,58  | 0,68               | 73,1  | 28,4   |
| Głowaczów.....  | 2534                    | 9130          | 193866  | 3,60  | 2,94  | 0,82               | 76,5  | 26,0   |
| Gniewoszów.....   | 1356                    | 5016          | 112337  | 3,70  | 3,00  | 0,81               | 82,8  | 27,6   |
| Grabów nad Pilicą.....                                  | 1461                    | 5171          | 115808  | 3,54  | 2,70  | 0,76               | 79,3  | 29,3   |
| Magnuszew.....  | 2117                    | 8439          | 201629  | 3,99  | 3,21  | 0,81               | 95,2  | 29,6   |
| Sieciechów.....   | 1462                    | 5548          | 120533  | 3,79  | 2,81  | 0,74               | 82,4  | 29,3   |
| <b>Powiat lipski</b> .....                              | <b>13036</b>            | <b>47668</b>  | <b>1038102</b>  | <b>3,66</b>   | <b>2,75</b>   | <b>0,75</b>        | <b>79,6</b>   | <b>28,9</b>  |
| Gmina miejsko-wiejska:<br>Urban-rural gmina:            |                         |               |   |   |   |                    |   |  |
| Lipisko.....  | 4013                    | 15400         | 305239  | 3,84  | 2,89  | 0,75               | 76,1  | 26,3   |
| w tym miasto of which city ..                           | 2048                    | 8052          | 145694  | 3,93  | 2,88  | 0,73               | 71,1  | 24,7   |
| Gminy wiejskie: Rural gminas:                           |                         |               |   |   |   |                    |   |  |
| Chotcza.....  | 1029                    | 3292          | 77567   | 3,20  | 2,43  | 0,76               | 75,4  | 31,0   |
| Ciepielów.....  | 1950                    | 7003          | 159194  | 3,59  | 2,95  | 0,82               | 81,6  | 27,7   |
| Rzeczniów.....  | 1674                    | 5911          | 136870  | 3,53  | 2,77  | 0,78               | 81,8  | 29,5   |
| Siemno.....   | 2276                    | 8270          | 184122  | 3,63  | 2,68  | 0,74               | 80,9  | 30,2   |
| Solec nad Wisłą.....                                    | 2094                    | 7792          | 175110  | 3,72  | 2,53  | 0,68               | 83,6  | 33,0   |
| <b>Powiat przysuski</b> .....                           | <b>14478</b>            | <b>52540</b>  | <b>1108597</b>  | <b>3,63</b>   | <b>2,99</b>   | <b>0,82</b>        | <b>76,6</b>   | <b>25,6</b>  |
| Gmina miejsko-wiejska:<br>Urban-rural gmina:            |                         |               |   |   |   |                    |   |  |
| Przysucha.....  | 4110                    | 15251         | 296293  | 3,71  | 3,03  | 0,82               | 72,1  | 23,8   |
| w tym miasto of which city ..                           | 2124                    | 7944          | 145158  | 3,74  | 2,94  | 0,78               | 68,3  | 23,3   |
| Gminy wiejskie: Rural gminas:                           |                         |               |   |   |   |                    |   |  |
| Borkowice.....  | 1655                    | 5509          | 117266  | 3,33  | 2,71  | 0,81               | 70,9  | 26,1   |
| Gielniów.....   | 1697                    | 6155          | 125755  | 3,63  | 2,75  | 0,76               | 74,1  | 27,0   |
| Klów.....   | 1254                    | 4679          | 103312  | 3,73  | 2,77  | 0,74               | 82,4  | 29,7   |
| Odrzywół.....   | 1527                    | 5476          | 114642  | 3,59  | 2,64  | 0,74               | 75,1  | 28,5   |
| Potworów.....   | 1239                    | 4750          | 110859  | 3,83  | 3,47  | 0,91               | 89,5  | 25,8   |
| Rusinów.....  | 1232                    | 4513          | 101171  | 3,66  | 3,56  | 0,97               | 82,1  | 23,0   |
| Wieniawa.....   | 1764                    | 6207          | 139299  | 3,52  | 3,11  | 0,88               | 79,0  | 25,4   |
| <b>Powiat radomski</b> .....                            | <b>43588</b>            | <b>166371</b> | <b>3520824</b>  | <b>3,82</b>   | <b>3,46</b>   | <b>0,91</b>        | <b>80,8</b>   | <b>23,4</b>  |
| Gmina miejska: Urban gmina:                             |                         |               |   |   |   |                    |   |  |
| Pionki.....   | 7136                    | 24325         | 414717  | 3,41  | 2,74  | 0,80               | 58,1  | 21,2   |
| Gminy miejsko-wiejskie:<br>Urban-rural gminas:          |                         |               |   |   |   |                    |   |  |
| Ilża.....   | 4714                    | 17840         | 367928  | 3,78  | 3,26  | 0,86               | 78,1  | 24,0   |
| w tym miasto of which city ..                           | 1872                    | 6841          | 125849  | 3,65  | 2,73  | 0,75               | 67,2  | 24,6   |
| Skaryszew.....  | 3817                    | 15115         | 348256  | 3,96  | 3,70  | 0,93               | 91,2  | 24,7   |
| w tym miasto of which city ..                           | 1230                    | 5100          | 112953  | 4,15  | 3,48  | 0,84               | 91,8  | 26,4   |

a Na podstawie bilansu. b Patrz uwagi ogólne do Rocznika, ust. 11 na str. 14.  
 a Based on balance. b See general notes to the Yearbook, item 11 on page 14.

TABL. 5 (42). ZASOBY MIESZKANIOWE<sup>a</sup> W 2012 R. (cd.)

Stan w dniu 31 XII  
DWELLING STOCKS<sup>a</sup> IN 2012 (cont.)  
As of 31 XII

| WYSZCZEGÓLNIENIE<br>SPECIFICATION   | Mieszkania<br>Dwellings | Izby<br>Rooms  | Powierzchnia<br>użytkowa<br>mieszkań<br>w m <sup>2</sup><br>Useful floor<br>area of<br>dwellings<br>in m <sup>2</sup> | Przeciętna Average  |   |                    |   |  |
|---|-------------------------|----------------|---|---|---|--------------------|---|--|
|   |                         |                |   | liczba izb<br>w mieszkaniu<br>number of<br>rooms in<br>a dwelling | liczba osób <sup>b</sup> na<br>number of persons <sup>b</sup> |                    | powierzchnia użytkowa w m <sup>2</sup><br>useful floor area in m <sup>2</sup> |  |
|   |                         |                |   |   | 1 mieszkanie<br>per dwelling                                  | 1 izbę<br>per room | 1 mieszkania<br>per dwelling  | na 1 osobę <sup>b</sup><br>per person <sup>b</sup> |
| <b>PODREGION (SUBREGION)<br/>RADOMSKI (dok.) (cont.)</b>                                |                         |                |   |   |   |                    |   |  |
| <b>Powiat radomski (dok.) (cont.)</b>   |                         |                |   |   |   |                    |   |  |
| Gminy wiejskie: Rural gminas:   |                         |                |   |   |   |                    |   |  |
| Gózd .....  | 2106                    | 7905           | 175830  | 3,75  | 3,99  | 1,06               | 83,5  | 20,9   |
| Jastrzębia .....  | 1868                    | 7490           | 162086  | 4,01  | 3,60  | 0,90               | 86,8  | 24,1   |
| Jedlińsk .....  | 3555                    | 14528          | 318269  | 4,09  | 3,96  | 0,97               | 89,5  | 22,6   |
| Jedlnia-Letnisko .....  | 3532                    | 14521          | 315284  | 4,11  | 3,50  | 0,85               | 89,3  | 25,5   |
| Kowala .....  | 3337                    | 13385          | 290461  | 4,01  | 3,50  | 0,87               | 87,0  | 24,9   |
| Pionki .....  | 3122                    | 11384          | 232434  | 3,65  | 3,23  | 0,89               | 74,5  | 23,1   |
| Przytyk .....   | 2008                    | 7488           | 169535  | 3,73  | 3,65  | 0,98               | 84,4  | 23,1   |
| Wierzbica .....   | 2871                    | 10471          | 216316  | 3,65  | 3,51  | 0,96               | 75,3  | 21,4   |
| Wolanów .....   | 2430                    | 9181           | 214446  | 3,78  | 3,55  | 0,94               | 88,2  | 24,8   |
| Zakrzew .....   | 3092                    | 12738          | 295262  | 4,12  | 3,98  | 0,97               | 95,5  | 24,0   |
| <b>Powiat szydłowiecki .....</b>  | <b>12795</b>            | <b>48188</b>   | <b>960532</b>   | <b>3,77</b>   | <b>3,18</b>   | <b>0,84</b>        | <b>75,1</b>   | <b>23,6</b>  |
| Gmina miejsko-wiejska:<br>Urban-rural gmina:  |                         |                |   |   |   |                    |   |  |
| Szydłowiec .....  | 6057                    | 23407          | 446450  | 3,86  | 3,19  | 0,83               | 73,7  | 23,1   |
| w tym miasto of which city...   | 3877                    | 15432          | 283066  | 3,98  | 3,13  | 0,79               | 73,0  | 23,3   |
| Gminy wiejskie: Rural gminas:   |                         |                |   |   |   |                    |   |  |
| Chlewiska .....   | 2444                    | 8643           | 169136  | 3,54  | 2,53  | 0,72               | 69,2  | 27,4   |
| Jastrząb .....  | 1634                    | 6118           | 127961  | 3,74  | 3,20  | 0,86               | 78,3  | 24,5   |
| Mirów .....   | 1043                    | 3809           | 79907   | 3,65  | 3,74  | 1,02               | 76,6  | 20,5   |
| Orońsko .....   | 1617                    | 6211           | 137078  | 3,84  | 3,69  | 0,96               | 84,8  | 23,0   |
| <b>Powiat zwoleński .....</b>   | <b>11898</b>            | <b>45170</b>   | <b>967864</b>   | <b>3,80</b>   | <b>3,12</b>   | <b>0,82</b>        | <b>81,3</b>   | <b>26,1</b>  |
| Gmina miejsko-wiejska:<br>Urban-rural gmina:  |                         |                |   |   |   |                    |   |  |
| Zwoleń .....  | 5165                    | 20015          | 404447  | 3,88  | 2,98  | 0,77               | 78,3  | 26,3   |
| w tym miasto of which city...   | 2944                    | 11652          | 221452  | 3,96  | 2,79  | 0,70               | 75,2  | 27,0   |
| Gminy wiejskie: Rural gminas:   |                         |                |   |   |   |                    |   |  |
| Kazanów .....   | 1522                    | 5231           | 116704  | 3,44  | 3,06  | 0,89               | 76,7  | 25,1   |
| Policzna .....  | 1856                    | 6881           | 150412  | 3,71  | 3,11  | 0,84               | 81,0  | 26,1   |
| Przyłęk .....   | 2078                    | 7728           | 176201  | 3,72  | 3,06  | 0,82               | 84,8  | 27,7   |
| Tczów .....   | 1277                    | 5315           | 120100  | 4,16  | 3,82  | 0,92               | 94,0  | 24,6   |
| <b>Miasto na prawach powiatu<br/>(City with powiat status)<br/>Radom .....</b>          | <b>81326</b>            | <b>275159</b>  | <b>4892402</b>  | <b>3,38</b>   | <b>2,70</b>   | <b>0,80</b>        | <b>60,2</b>   | <b>22,3</b>  |
| <b>PODREGION (SUBREGION)<br/>M.ST. WARSZAWA .....</b>                                   | <b>872587</b>           | <b>2795148</b> | <b>51115881</b>   | <b>3,20</b>   | <b>1,97</b>   | <b>0,61</b>        | <b>58,6</b>   | <b>29,8</b>  |
| <b>Miasto na prawach powiatu<br/>(City with powiat status)<br/>m.st. Warszawa .....</b> | <b>872587</b>           | <b>2795148</b> | <b>51115881</b>   | <b>3,20</b>   | <b>1,97</b>   | <b>0,61</b>        | <b>58,6</b>   | <b>29,8</b>  |

<sup>a</sup> Na podstawie bilansu. <sup>b</sup> Patrz uwagi ogólne do Rocznika, ust. 11 na str. 14.

<sup>a</sup> Based on balance. <sup>b</sup> See general notes to the Yearbook, item 11 on page 14.

TABL. 5 (42). ZASOBY MIESZKANIOWE<sup>a</sup> W 2012 R. (cd.)  
 Stan w dniu 31 XII  
 DWELLING STOCKS<sup>a</sup> IN 2012 (cont.)  
 As of 31 XII

| WYSZCZEGÓLNIENIE<br>SPECIFICATION                     | Mieszkania<br>Dwellings | Izby<br>Rooms  | Powierzchnia<br>użytkowa<br>mieszkań<br>w m <sup>2</sup><br>Useful floor<br>area of<br>dwellings<br>in m <sup>2</sup> | Przeciętna Average  |   |                    |   |  |
|---|-------------------------|----------------|---|---|---|--------------------|---|--|
|   |                         |                |   | liczba izb<br>w mieszkaniu<br>number of<br>rooms in<br>a dwelling | liczba osób <sup>b</sup> na<br>number of persons <sup>b</sup> |                    | powierzchnia użytkowa w m <sup>2</sup><br>useful floor area in m <sup>2</sup> |  |
|   |                         |                |   |   | 1 mieszkanie<br>per dwelling                                  | 1 izbę<br>per room | 1 mieszkanie<br>per dwelling  | na 1 osobę <sup>b</sup><br>per person <sup>b</sup> |
| <b>PODREGION (SUBREGION)</b>                          |                         |                |   |   |   |                    |   |  |
| <b>WARSZAWSKI WSCHODNI</b>                            | <b>276063</b>           | <b>1102363</b> | <b>22700651</b>   | <b>3,99</b>   | <b>2,87</b>   | <b>0,72</b>        | <b>82,2</b>   | <b>28,6</b>  |
| <b>Powiat garwoliński .....</b>                       | <b>33511</b>            | <b>136024</b>  | <b>2956817</b>  | <b>4,06</b>   | <b>3,24</b>   | <b>0,80</b>        | <b>88,2</b>   | <b>27,2</b>  |
| Gminy miejskie: <i>Urban gminas:</i>                  |                         |                |   |   |   |                    |   |  |
| Garwolin .....  | 5741                    | 23611          | 450668  | 4,11  | 2,99  | 0,73               | 78,5  | 26,3   |
| Łaskarzew .....                                       | 1540                    | 6337           | 134178  | 4,11  | 3,20  | 0,78               | 87,1  | 27,2   |
| Gminy miejsko-wiejskie:<br><i>Urban-rural gminas:</i> |                         |                |   |   |   |                    |   |  |
| Pilawa .....  | 3219                    | 13288          | 270431  | 4,13  | 3,34  | 0,81               | 84,0  | 25,1   |
| w tym miasto <i>of which city ..</i>                  | 1303                    | 5846           | 121133  | 4,49  | 3,36  | 0,75               | 93,0  | 27,7   |
| Żelechów .....  | 2355                    | 9707           | 192328  | 4,12  | 3,60  | 0,87               | 81,7  | 22,7   |
| w tym miasto <i>of which city ..</i>                  | 1259                    | 5395           | 104472  | 4,29  | 3,30  | 0,77               | 83,0  | 25,2   |
| Gminy wiejskie: <i>Rural gminas:</i>                  |                         |                |   |   |   |                    |   |  |
| Borowie .....   | 1545                    | 6020           | 136085  | 3,90  | 3,39  | 0,87               | 88,1  | 26,0   |
| Garwolin .....  | 3947                    | 16759          | 381485  | 4,25  | 3,23  | 0,76               | 96,7  | 29,9   |
| Górzno .....  | 1704                    | 7125           | 172242  | 4,18  | 3,71  | 0,89               | 101,1   | 27,2   |
| Łaskarzew .....                                       | 1518                    | 5978           | 137016  | 3,94  | 3,61  | 0,92               | 90,3  | 25,0   |
| Maciejowice .....                                     | 2371                    | 9186           | 211061  | 3,87  | 3,05  | 0,79               | 89,0  | 29,2   |
| Miastków Kościelny .....                              | 1514                    | 5961           | 142847  | 3,94  | 3,29  | 0,83               | 94,4  | 28,7   |
| Parysów .....   | 1231                    | 4647           | 106232  | 3,77  | 3,30  | 0,87               | 86,3  | 26,2   |
| Sobolew .....   | 2514                    | 10179          | 232572  | 4,05  | 3,30  | 0,82               | 92,5  | 28,0   |
| Trojanów .....  | 2216                    | 8732           | 207042  | 3,94  | 3,41  | 0,87               | 93,4  | 27,4   |
| Wilga .....   | 2096                    | 8494           | 182630  | 4,05  | 2,56  | 0,63               | 87,1  | 34,0   |
| <b>Powiat legionowski .....</b>                       | <b>41107</b>            | <b>169785</b>  | <b>3500551</b>  | <b>4,13</b>   | <b>2,67</b>   | <b>0,65</b>        | <b>85,2</b>   | <b>31,9</b>  |
| Gmina miejska: <i>Urban gmina:</i>                    |                         |                |   |   |   |                    |   |  |
| Legionowo .....                                       | 20122                   | 76334          | 1358266   | 3,79  | 2,69  | 0,71               | 67,5  | 25,1   |
| Gmina miejsko-wiejska:<br><i>Urban-rural gmina:</i>   |                         |                |   |   |   |                    |   |  |
| Serock .....  | 5036                    | 21984          | 481887  | 4,37  | 2,66  | 0,61               | 95,7  | 36,0   |
| w tym miasto <i>of which city ..</i>                  | 1665                    | 6672           | 143517  | 4,01  | 2,46  | 0,61               | 86,2  | 35,1   |
| Gminy wiejskie: <i>Rural gminas:</i>                  |                         |                |   |   |   |                    |   |  |
| Jablonna .....  | 6914                    | 29371          | 677612  | 4,25  | 2,49  | 0,59               | 98,0  | 39,4   |
| Nieporęt .....  | 4893                    | 23586          | 584732  | 4,82  | 2,72  | 0,56               | 119,5   | 44,0   |
| Wieliszew .....                                       | 4142                    | 18510          | 398054  | 4,47  | 2,87  | 0,64               | 96,1  | 33,5   |
| <b>Powiat miński .....</b>                            | <b>52809</b>            | <b>206984</b>  | <b>4144174</b>  | <b>3,92</b>   | <b>2,82</b>   | <b>0,72</b>        | <b>78,5</b>   | <b>27,8</b>  |
| Gminy miejskie: <i>Urban gminas:</i>                  |                         |                |   |   |   |                    |   |  |
| Mińsk Mazowiecki .....                                | 15929                   | 57070          | 1011936   | 3,58  | 2,49  | 0,70               | 63,5  | 25,5   |
| Sulejówek .....                                       | 6894                    | 31004          | 639331  | 4,50  | 2,80  | 0,62               | 92,7  | 33,1   |
| Gminy miejsko-wiejskie:<br><i>Urban-rural gminas:</i> |                         |                |   |   |   |                    |   |  |
| Halinów .....   | 4860                    | 21305          | 448445  | 4,38  | 3,04  | 0,69               | 92,3  | 30,4   |
| w tym miasto <i>of which city ..</i>                  | 1126                    | 5261           | 109621  | 4,67  | 3,21  | 0,69               | 97,4  | 30,3   |
| Katuszyn .....  | 2254                    | 8023           | 160294  | 3,56  | 2,66  | 0,75               | 71,1  | 26,7   |
| w tym miasto <i>of which city ..</i>                  | 1028                    | 3839           | 74842   | 3,73  | 2,86  | 0,77               | 72,8  | 25,4   |

<sup>a</sup> Na podstawie bilansu. <sup>b</sup> Patrz uwagi ogólne do Rocznika, ust. 11 na str. 14.  
<sup>a</sup> Based on balance. <sup>b</sup> See general notes to the Yearbook, item 11 on page 14.

TABL. 5 (42). ZASOBY MIESZKANIOWE<sup>a</sup> W 2012 R. (cd.)

Stan w dniu 31 XII

DWELLING STOCKS<sup>a</sup> IN 2012 (cont.)

As of 31 XII

| WYSZCZEGÓLNIENIE<br>SPECIFICATION                                      | Mieszkania<br>Dwellings | Izby<br>Rooms | Powierzchnia<br>użytkowa<br>mieszkań<br>w m <sup>2</sup><br>Useful floor<br>area of<br>dwellings<br>in m <sup>2</sup> | Przeciętna Average  |   |                    |   |  |
|--|-------------------------|---------------|---|---|---|--------------------|---|--|
|  |                         |               |   | liczba izb<br>w mieszkaniu<br>number of<br>rooms in<br>a dwelling | liczba osób <sup>b</sup> na<br>number of persons <sup>b</sup> |                    | powierzchnia użytkowa w m <sup>2</sup><br>useful floor area in m <sup>2</sup> |  |
|  |                         |               |   |   | 1 mieszkanie<br>per dwelling                                  | 1 izbę<br>per room | 1 mieszkania<br>per dwelling  | na 1 osobę <sup>b</sup><br>per person <sup>b</sup> |
| <b>PODREGION (SUBREGION)<br/>WARSZAWSKI WSCHODNI<br/>(cd.) (cont.)</b> |                         |               |   |   |   |                    |   |  |
| <b>Powiat miński (dok.) (cont.)</b>                                    |                         |               |   |   |   |                    |   |  |
| Gminy wiejskie: Rural gminas:  |                         |               |   |   |   |                    |   |  |
| Cegłów .....   | 2210                    | 8508          | 175128  | 3,85  | 2,80  | 0,73               | 79,2  | 28,3   |
| Dębe Wielkie .....   | 2878                    | 11735         | 245123  | 4,08  | 3,26  | 0,80               | 85,2  | 26,1   |
| Dobre .....  | 2128                    | 7802          | 163041  | 3,67  | 2,83  | 0,77               | 76,6  | 27,1   |
| Jakubów .....  | 1623                    | 6298          | 136487  | 3,88  | 3,13  | 0,81               | 84,1  | 26,9   |
| Łatowicz .....   | 1921                    | 6875          | 155655  | 3,58  | 2,86  | 0,80               | 81,0  | 28,4   |
| Mińsk Mazowiecki .....   | 4588                    | 19109         | 397275  | 4,16  | 3,12  | 0,75               | 86,6  | 27,7   |
| Mrozy .....  | 3251                    | 12019         | 251772  | 3,70  | 2,69  | 0,73               | 77,4  | 28,8   |
| Siennica .....   | 2188                    | 9181          | 193656  | 4,20  | 3,36  | 0,80               | 88,5  | 26,4   |
| Stanisławów .....  | 2085                    | 8055          | 166031  | 3,86  | 3,17  | 0,82               | 79,6  | 25,1   |
| <b>Powiat nowodworski</b> .....  | <b>27925</b>            | <b>105996</b> | <b>2066795</b>  | <b>3,80</b>   | <b>2,80</b>   | <b>0,74</b>        | <b>74,0</b>   | <b>26,4</b>  |
| Gmina miejska: Urban gmina:  |                         |               |   |   |   |                    |   |  |
| Nowy Dwór Mazowiecki .....   | 10731                   | 36675         | 633545  | 3,42  | 2,63  | 0,77               | 59,0  | 22,4   |
| Gminy miejsko-wiejskie:<br>Urban-rural gminas:                         |                         |               |   |   |   |                    |   |  |
| Nasielsk .....   | 6306                    | 24594         | 489853  | 3,90  | 3,14  | 0,80               | 77,7  | 24,8   |
| w tym miasto of which city...  | 2729                    | 10375         | 196435  | 3,80  | 2,81  | 0,74               | 72,0  | 25,6   |
| Zakroczym .....  | 2073                    | 7678          | 155024  | 3,70  | 2,99  | 0,81               | 74,8  | 25,0   |
| w tym miasto of which city...  | 1162                    | 4134          | 80278   | 3,56  | 2,80  | 0,79               | 69,1  | 24,7   |
| Gminy wiejskie: Rural gminas:  |                         |               |   |   |   |                    |   |  |
| Czosnów .....  | 3470                    | 15429         | 348610  | 4,45  | 2,77  | 0,62               | 100,5   | 36,2   |
| Leoncin .....  | 1996                    | 8338          | 177862  | 4,18  | 2,74  | 0,66               | 89,1  | 32,5   |
| Pomiechówek .....  | 3349                    | 13282         | 261901  | 3,97  | 2,68  | 0,68               | 78,2  | 29,1   |
| <b>Powiat otwocki</b> .....  | <b>44911</b>            | <b>174397</b> | <b>3670787</b>  | <b>3,88</b>   | <b>2,72</b>   | <b>0,70</b>        | <b>81,7</b>   | <b>30,1</b>  |
| Gminy miejskie: Urban gminas:  |                         |               |   |   |   |                    |   |  |
| Józefów .....  | 7530                    | 32638         | 757099  | 4,33  | 2,65  | 0,61               | 100,5   | 38,0   |
| Otwock .....   | 18656                   | 64787         | 1218971   | 3,47  | 2,41  | 0,69               | 65,3  | 27,1   |
| Gmina miejsko-wiejska:<br>Urban-rural gmina:                           |                         |               |   |   |   |                    |   |  |
| Karczew .....  | 5359                    | 21324         | 433355  | 3,98  | 2,99  | 0,75               | 80,9  | 27,0   |
| w tym miasto of which city...  | 3523                    | 14337         | 275800  | 4,07  | 2,89  | 0,71               | 78,3  | 27,1   |
| Gminy wiejskie: Rural gminas:  |                         |               |   |   |   |                    |   |  |
| Celestynów .....   | 3472                    | 14324         | 304616  | 4,13  | 3,33  | 0,81               | 87,7  | 26,4   |
| Kolbiel .....  | 2473                    | 10366         | 236825  | 4,19  | 3,28  | 0,78               | 95,8  | 29,2   |
| Osieck .....   | 1214                    | 4402          | 90691   | 3,63  | 2,91  | 0,80               | 74,7  | 25,7   |
| Sobienie-Jeziory .....   | 2181                    | 8283          | 185199  | 3,80  | 2,90  | 0,76               | 84,9  | 29,2   |
| Wiązowna .....   | 4026                    | 18273         | 444031  | 4,54  | 2,86  | 0,63               | 110,3   | 38,5   |

<sup>a</sup> Na podstawie bilansu. <sup>b</sup> Patrz uwagi ogólne do Rocznika, ust. 11 na str. 14.<sup>a</sup> Based on balance. <sup>b</sup> See general notes to the Yearbook, item 11 on page 14.

TABL. 5 (42). ZASOBY MIESZKANIOWE<sup>a</sup> W 2012 R. (cd.)  
Stan w dniu 31 XII  
DWELLING STOCKS<sup>a</sup> IN 2012 (cont.)  
As of 31 XII

| WYSZCZEGÓLNIENIE<br>SPECIFICATION                                       | Mieszkania<br>Dwellings | Izby<br>Rooms  | Powierzchnia<br>użytkowa<br>mieszkań<br>w m <sup>2</sup><br>Useful floor<br>area of<br>dwellings<br>in m <sup>2</sup> | Przeciętna Average  |   |                    |   |  |
|---|-------------------------|----------------|---|---|---|--------------------|---|--|
|   |                         |                |   | liczba izb<br>w mieszkaniu<br>number of<br>rooms in<br>a dwelling | liczba osób <sup>b</sup> na<br>number of persons <sup>b</sup> |                    | powierzchnia użytkowa w m <sup>2</sup><br>useful floor area in m <sup>2</sup> |  |
|   |                         |                |   |   | 1 mieszkanie<br>per dwelling                                  | 1 izbę<br>per room | 1 mieszkania<br>per dwelling  | na 1 osobę <sup>b</sup><br>per person <sup>b</sup> |
| <b>PODREGION (SUBREGION)<br/>WARSZAWSKI WSCHODNI<br/>(dok.) (cont.)</b> |                         |                |   |   |   |                    |   |  |
| <b>Powiat wołomiński .....</b>  | <b>75800</b>            | <b>309177</b>  | <b>6361527</b>  | <b>4,08</b>   | <b>2,98</b>   | <b>0,73</b>        | <b>83,9</b>   | <b>28,2</b>  |
| Gminy miejskie: <i>Urban gminas:</i>                                    |                         |                |   |   |   |                    |   |  |
| Kobyłka.....  | 6799                    | 31427          | 664418  | 4,62  | 3,01  | 0,65               | 97,7  | 32,5   |
| Marki.....  | 10418                   | 43164          | 944817  | 4,14  | 2,72  | 0,66               | 90,7  | 33,4   |
| Ząbki.....  | 13152                   | 48578          | 993487  | 3,69  | 2,35  | 0,64               | 75,5  | 32,2   |
| Zielonka.....   | 5859                    | 25219          | 503741  | 4,30  | 2,97  | 0,69               | 86,0  | 29,0   |
| Gminy miejsko-wiejskie:<br><i>Urban-rural gminas:</i>                   |                         |                |   |   |   |                    |   |  |
| Radzymin .....  | 6498                    | 27874          | 615378  | 4,29  | 3,69  | 0,86               | 94,7  | 25,7   |
| w tym miasto <i>of which city ..</i>                                    | 3554                    | 14245          | 293255  | 4,01  | 3,09  | 0,77               | 82,5  | 26,7   |
| Tłuszcz .....   | 5273                    | 22264          | 438991  | 4,22  | 3,68  | 0,87               | 83,3  | 22,6   |
| w tym miasto <i>of which city ..</i>                                    | 2344                    | 10267          | 199903  | 4,38  | 3,40  | 0,78               | 85,3  | 25,1   |
| Wołomin .....   | 17755                   | 69935          | 1315902   | 3,94  | 2,90  | 0,74               | 74,1  | 25,6   |
| w tym miasto <i>of which city ..</i>                                    | 13811                   | 51752          | 926897  | 3,75  | 2,71  | 0,72               | 67,1  | 24,7   |
| Gminy wiejskie: <i>Rural gminas:</i>                                    |                         |                |   |   |   |                    |   |  |
| Dąbrówka .....  | 2160                    | 10062          | 234877  | 4,66  | 3,57  | 0,77               | 108,7   | 30,4   |
| Jadów .....   | 2654                    | 9551           | 198251  | 3,60  | 2,91  | 0,81               | 74,7  | 25,6   |
| Klembów.....  | 2638                    | 11294          | 239055  | 4,28  | 3,57  | 0,83               | 90,6  | 25,4   |
| Poświętne.....  | 1536                    | 6234           | 132563  | 4,06  | 3,94  | 0,97               | 86,3  | 21,9   |
| Strachówka.....   | 1058                    | 3575           | 80047   | 3,38  | 2,70  | 0,80               | 75,7  | 28,0   |
| <b>PODREGION (SUBREGION)<br/>WARSZAWSKI ZACHODNI.....</b>               | <b>295947</b>           | <b>1185141</b> | <b>25737624</b>   | <b>4,00</b>   | <b>2,65</b>   | <b>0,66</b>        | <b>87,0</b>   | <b>32,9</b>  |
| <b>Powiat grodziski .....</b>   | <b>32651</b>            | <b>134097</b>  | <b>2921258</b>  | <b>4,11</b>   | <b>2,68</b>   | <b>0,65</b>        | <b>89,5</b>   | <b>33,4</b>  |
| Gminy miejskie: <i>Urban gminas:</i>                                    |                         |                |   |   |   |                    |   |  |
| Milanówek .....   | 6201                    | 26084          | 566219  | 4,21  | 2,64  | 0,63               | 91,3  | 34,6   |
| Podkowa Leśna.....  | 1492                    | 8081           | 210027  | 5,42  | 2,63  | 0,49               | 140,8   | 53,5   |
| Gmina miejsko-wiejska:<br><i>Urban-rural gmina:</i>                     |                         |                |   |   |   |                    |   |  |
| Grodzisk Mazowiecki .....   | 16905                   | 65142          | 1347760   | 3,85  | 2,56  | 0,67               | 79,7  | 31,1   |
| w tym miasto <i>of which city ..</i>                                    | 12383                   | 44212          | 834477  | 3,57  | 2,40  | 0,67               | 67,4  | 28,0   |
| Gminy wiejskie: <i>Rural gminas:</i>                                    |                         |                |   |   |   |                    |   |  |
| Baranów .....   | 1587                    | 6399           | 136138  | 4,03  | 3,18  | 0,79               | 85,8  | 27,0   |
| Jaktorów .....  | 3689                    | 15979          | 350756  | 4,33  | 3,02  | 0,70               | 95,1  | 31,5   |
| Żabia Wola .....  | 2777                    | 12412          | 310358  | 4,47  | 2,77  | 0,62               | 111,8   | 40,4   |

*a* Na podstawie bilansu. *b* Patrz uwagi ogólne do Rocznika, ust. 11 na str. 14.  
*a* Based on balance. *b* See general notes to the Yearbook, Item 11 on page 14.

TABL. 5 (42). ZASOBY MIESZKANIOWE<sup>a</sup> W 2012 R. (cd.)

Stan w dniu 31 XII  
DWELLING STOCKS<sup>a</sup> IN 2012 (cont.)  
As of 31 XII

| WYSZCZEGÓLNIENIE<br>SPECIFICATION                                      | Mieszkania<br>Dwellings | Izby<br>Rooms | Powierzchnia<br>użytkowa<br>mieszkań<br>w m <sup>2</sup><br>Useful floor<br>area of<br>dwellings<br>in m <sup>2</sup> | Przeciętna Average  |   |                    |   |  |
|--|-------------------------|---------------|---|---|---|--------------------|---|--|
|  |                         |               |   | liczba izb<br>w mieszkaniu<br>number of<br>rooms in<br>a dwelling | liczba osób <sup>b</sup> na<br>number of persons <sup>b</sup> |                    | powierzchnia użytkowa w m <sup>2</sup><br>useful floor area in m <sup>2</sup> |  |
|  |                         |               |   |   | 1 mieszkanie<br>per dwelling                                  | 1 izbę<br>per room | 1 mieszkanie<br>per dwelling  | na 1 osobę <sup>b</sup><br>per person <sup>b</sup> |
| <b>PODREGION (SUBREGION)<br/>WARSZAWSKI ZACHODNI<br/>(cd.) (cont.)</b> |                         |               |   |   |   |                    |   |  |
| <b>Powiat grójcecki.....</b>   | <b>35085</b>            | <b>131531</b> | <b>2814043</b>  | <b>3,75</b>   | <b>2,81</b>   | <b>0,75</b>        | <b>80,2</b>   | <b>28,5</b>  |
| Gminy miejsko-wiejskie:<br>Urban-rural gminas:                         |                         |               |   |   |   |                    |   |  |
| Grójec .....   | 10148                   | 36388         | 740377  | 3,59  | 2,48  | 0,69               | 73,0  | 29,5   |
| w tym miasto of which city...  | 7091                    | 24252         | 462751  | 3,42  | 2,30  | 0,67               | 65,3  | 28,3   |
| Mogielnica .....   | 2753                    | 10231         | 226820  | 3,72  | 3,27  | 0,88               | 82,4  | 25,2   |
| w tym miasto of which city...  | 912                     | 3259          | 66406   | 3,57  | 2,65  | 0,74               | 72,8  | 27,5   |
| Nowe Miasto nad Pilicą.....  | 3112                    | 10848         | 220297  | 3,49  | 2,63  | 0,75               | 70,8  | 26,9   |
| w tym miasto of which city...  | 1560                    | 5555          | 101498  | 3,56  | 2,55  | 0,72               | 65,1  | 25,5   |
| Warka .....  | 6576                    | 25938         | 551783  | 3,94  | 2,91  | 0,74               | 83,9  | 28,8   |
| w tym miasto of which city...  | 4244                    | 15916         | 315856  | 3,75  | 2,75  | 0,73               | 74,4  | 27,1   |
| Gminy wiejskie: Rural gminas:  |                         |               |   |   |   |                    |   |  |
| Belsk Duży .....   | 2150                    | 8982          | 199988  | 4,18  | 3,09  | 0,74               | 93,0  | 30,1   |
| Błędów .....   | 2549                    | 9974          | 221803  | 3,91  | 3,03  | 0,77               | 87,0  | 28,7   |
| Chynów .....   | 3459                    | 12928         | 282970  | 3,74  | 2,81  | 0,75               | 81,8  | 29,1   |
| Goszczyn .....   | 1033                    | 3753          | 87085   | 3,63  | 2,90  | 0,80               | 84,3  | 29,0   |
| Jasieniec .....  | 1829                    | 6877          | 152613  | 3,76  | 2,96  | 0,79               | 83,4  | 28,2   |
| Pniewy .....   | 1476                    | 5612          | 130307  | 3,80  | 3,18  | 0,84               | 88,3  | 27,7   |
| <b>Powiat piaseczyński .....</b>                                       | <b>69089</b>            | <b>279820</b> | <b>6425475</b>  | <b>4,05</b>   | <b>2,45</b>   | <b>0,60</b>        | <b>93,0</b>   | <b>38,0</b>  |
| Gminy miejsko-wiejskie:<br>Urban-rural gminas:                         |                         |               |   |   |   |                    |   |  |
| Góra Kalwaria.....   | 9124                    | 35765         | 755041  | 3,92  | 2,82  | 0,72               | 82,8  | 29,4   |
| w tym miasto of which city...  | 4518                    | 16020         | 305533  | 3,55  | 2,58  | 0,73               | 67,6  | 26,2   |
| Konstancin-Jeziorna.....   | 9897                    | 40867         | 980898  | 4,13  | 2,52  | 0,61               | 99,1  | 39,4   |
| w tym miasto of which city...  | 7250                    | 28644         | 661201  | 3,95  | 2,41  | 0,61               | 91,2  | 37,8   |
| Piaseczno .....  | 33564                   | 129434        | 2925565   | 3,86  | 2,23  | 0,58               | 87,2  | 39,0   |
| w tym miasto of which city...  | 20657                   | 70049         | 1457062   | 3,39  | 2,13  | 0,63               | 70,5  | 33,1   |
| Tarczyn .....  | 4666                    | 17765         | 375655  | 3,81  | 2,40  | 0,63               | 80,5  | 33,5   |
| w tym miasto of which city...  | 1731                    | 5924          | 108158  | 3,42  | 2,38  | 0,70               | 62,5  | 26,2   |
| Gminy wiejskie: Rural gminas:  |                         |               |   |   |   |                    |   |  |
| Lesznowola.....  | 8647                    | 41273         | 1042584   | 4,77  | 2,57  | 0,54               | 120,6   | 47,0   |
| Prażmów .....  | 3191                    | 14716         | 345732  | 4,61  | 3,12  | 0,68               | 108,3   | 34,8   |
| <b>Powiat pruszkowski.....</b>   | <b>60093</b>            | <b>243936</b> | <b>5129923</b>  | <b>4,06</b>   | <b>2,61</b>   | <b>0,64</b>        | <b>85,4</b>   | <b>32,7</b>  |
| Gminy miejskie: Urban gminas:  |                         |               |   |   |   |                    |   |  |
| Piastów .....  | 8939                    | 33873         | 623394  | 3,79  | 2,56  | 0,68               | 69,7  | 27,2   |
| Pruszków .....   | 24650                   | 84559         | 1499221   | 3,43  | 2,39  | 0,70               | 60,8  | 25,4   |
| Gmina miejsko-wiejska:<br>Urban-rural gmina:                           |                         |               |   |   |   |                    |   |  |
| Brwinów .....  | 8783                    | 38191         | 851070  | 4,35  | 2,78  | 0,64               | 96,9  | 34,9   |
| w tym miasto of which city...  | 4903                    | 19922         | 414820  | 4,06  | 2,65  | 0,65               | 84,6  | 31,9   |

<sup>a</sup> Na podstawie bilansu. <sup>b</sup> Patrz uwagi ogólne do Rocznika, ust. 11 na str. 14.  
<sup>a</sup> Based on balance. <sup>b</sup> See general notes to the Yearbook, item 11 on page 14.

TABL. 5 (42). ZASOBY MIESZKANIOWE<sup>a</sup> W 2012 R. (dok.)  
Stan w dniu 31 XII  
DWELLING STOCKS<sup>a</sup> IN 2012 (cont.)  
As of 31 XII

| WYSZCZEGÓLNIENIE<br>SPECIFICATION                                       | Mieszkania<br>Dwellings | Izby<br>Rooms | Powierzchnia<br>użytkowa<br>mieszkań<br>w m <sup>2</sup><br>Useful floor<br>area of<br>dwellings<br>in m <sup>2</sup> | Przeciętna Average  |   |                    |   |  |
|---|-------------------------|---------------|---|---|---|--------------------|---|--|
|   |                         |               |   | liczba izb<br>w mieszkaniu<br>number of<br>rooms in<br>a dwelling | liczba osób <sup>b</sup> na<br>number of persons <sup>b</sup> |                    | powierzchnia użytkowa w m <sup>2</sup><br>useful floor area in m <sup>2</sup> |  |
|   |                         |               |   |   | 1 mieszkanie<br>per dwelling                                  | 1 izbę<br>per room | 1 mieszkania<br>per dwelling  | na 1 osobę <sup>b</sup><br>per person <sup>b</sup> |
| <b>PODREGION (SUBREGION)<br/>WARSZAWSKI ZACHODNI<br/>(dok.) (cont.)</b> |                         |               |   |   |   |                    |   |  |
| <b>Powiat pruszkowski (dok.) (cont.)</b>                                |                         |               |   |   |   |                    |   |  |
| Gminy wiejskie: <i>Rural gminas:</i>                                    |                         |               |   |   |   |                    |   |  |
| Michalowice .....   | 6239                    | 31606         | 791536  | 5,07  | 2,73  | 0,54               | 126,9   | 46,5   |
| Nadarzyn .....  | 4551                    | 22547         | 584091  | 4,95  | 2,69  | 0,54               | 128,3   | 47,7   |
| Raszyn .....  | 6931                    | 33160         | 780611  | 4,78  | 3,06  | 0,64               | 112,6   | 36,8   |
| <b>Powiat sochaczewski .....</b>  | <b>28578</b>            | <b>111484</b> | <b>2215085</b>  | <b>3,90</b>   | <b>2,98</b>   | <b>0,76</b>        | <b>77,5</b>   | <b>26,0</b>  |
| Gmina miejska: <i>Urban gmina:</i>                                      |                         |               |   |   |   |                    |   |  |
| Sochaczew .....   | 14006                   | 49866         | 904374  | 3,56  | 2,69  | 0,76               | 64,6  | 24,0   |
| Gminy wiejskie: <i>Rural gminas:</i>                                    |                         |               |   |   |   |                    |   |  |
| Brochów .....   | 1298                    | 5293          | 109677  | 4,08  | 3,32  | 0,81               | 84,5  | 25,5   |
| Ilów .....  | 1889                    | 7885          | 162961  | 4,17  | 3,33  | 0,80               | 86,3  | 25,9   |
| Młodzieszyn .....   | 1704                    | 6625          | 142458  | 3,89  | 3,30  | 0,85               | 83,6  | 25,3   |
| Nowa Sucha .....  | 1910                    | 8183          | 175183  | 4,28  | 3,34  | 0,78               | 91,7  | 27,5   |
| Rybno .....   | 998                     | 4396          | 94910   | 4,40  | 3,47  | 0,79               | 95,1  | 27,4   |
| Sochaczew .....   | 2973                    | 13289         | 296348  | 4,47  | 3,37  | 0,75               | 99,7  | 29,6   |
| Teresin .....   | 3800                    | 15947         | 329174  | 4,20  | 2,99  | 0,71               | 86,6  | 29,0   |
| <b>Powiat warszawski zachodni</b>                                       | <b>40864</b>            | <b>182674</b> | <b>4287371</b>  | <b>4,47</b>   | <b>2,68</b>   | <b>0,60</b>        | <b>104,9</b>  | <b>39,1</b>  |
| Gminy miejsko-wiejskie:<br><i>Urban-rural gminas:</i>                   |                         |               |   |   |   |                    |   |  |
| Blonie .....  | 8245                    | 31004         | 617966  | 3,76  | 2,55  | 0,68               | 75,0  | 29,4   |
| w tym miasto <i>of which city ..</i>                                    | 5198                    | 18358         | 340041  | 3,53  | 2,42  | 0,69               | 65,4  | 27,0   |
| Łomianki .....  | 8909                    | 45505         | 1165648   | 5,11  | 2,77  | 0,54               | 130,8   | 47,3   |
| w tym miasto <i>of which city ..</i>                                    | 5837                    | 29949         | 757085  | 5,13  | 2,84  | 0,55               | 129,7   | 45,6   |
| Ożarów Mazowiecki .....   | 8918                    | 35268         | 733489  | 3,95  | 2,47  | 0,62               | 82,2  | 33,3   |
| w tym miasto <i>of which city ..</i>                                    | 4449                    | 17326         | 350839  | 3,89  | 2,33  | 0,60               | 78,9  | 33,8   |
| Gminy wiejskie: <i>Rural gminas:</i>                                    |                         |               |   |   |   |                    |   |  |
| Izabelin .....  | 3496                    | 18288         | 484500  | 5,23  | 2,99  | 0,57               | 138,6   | 46,4   |
| Kampinos .....  | 1330                    | 5571          | 118813  | 4,19  | 3,19  | 0,76               | 89,3  | 28,0   |
| Leszno .....  | 3804                    | 15648         | 358799  | 4,11  | 2,59  | 0,63               | 94,3  | 36,4   |
| Stare Babice .....  | 6162                    | 31390         | 808156  | 5,09  | 2,82  | 0,55               | 131,2   | 46,5   |
| <b>Powiat żyrardowski .....</b>   | <b>29587</b>            | <b>101599</b> | <b>1944469</b>  | <b>3,43</b>   | <b>2,59</b>   | <b>0,75</b>        | <b>65,7</b>   | <b>25,4</b>  |
| Gmina miejska: <i>Urban gmina:</i>                                      |                         |               |   |   |   |                    |   |  |
| Żyrardów .....  | 17591                   | 55574         | 1001688   | 3,16  | 2,35  | 0,74               | 56,9  | 24,2   |
| Gmina miejsko-wiejska:<br><i>Urban-rural gmina:</i>                     |                         |               |   |   |   |                    |   |  |
| Mszczonów .....   | 3767                    | 14075         | 271131  | 3,74  | 3,08  | 0,82               | 72,0  | 23,4   |
| w tym miasto <i>of which city ..</i>                                    | 2340                    | 8609          | 154145  | 3,68  | 2,75  | 0,75               | 65,9  | 24,0   |
| Gminy wiejskie: <i>Rural gminas:</i>                                    |                         |               |   |   |   |                    |   |  |
| Puszcza Mariańska .....   | 3110                    | 11745         | 240552  | 3,78  | 2,72  | 0,72               | 77,3  | 28,4   |
| Radziejowice .....  | 1940                    | 8185          | 182118  | 4,22  | 2,74  | 0,65               | 93,9  | 34,2   |
| Wisłiki .....   | 3179                    | 12020         | 248980  | 3,78  | 3,10  | 0,82               | 78,3  | 25,3   |

<sup>a</sup> Na podstawie bilansu. <sup>b</sup> Patrz uwagi ogólne do Rocznika, ust. 11 na str. 14.  
<sup>a</sup> Based on balance. <sup>b</sup> See general notes to the Yearbook, item 11 on page 14.

TABL. 6 (43). **MIESZKANIA W ZASOBACH MIESZKANIOWYCH<sup>a</sup> WYPOSAŻONE W INSTALACJE W 2012 R.**  
Stan w dniu 31 XII  
**DWELLINGS IN DWELLING STOCKS<sup>a</sup> FITTED WITH INSTALLATIONS IN 2012**  
As of 31 XII

| WYSZCZEGÓLNIENIE<br>SPECIFICATION                                      | Mieszkania — w % — wyposażone w<br>Dwellings — in % — fitted with |                   |                      |  |  |
|--|---|-------------------|----------------------|--|--|
|  | wodociąg<br>water-line<br>system                                  | ustęp<br>lavatory | łazienkę<br>bathroom | centralne<br>ogrzewanie<br>central heating | gaz z sieci<br>gas from gas-line<br>system |
| <b>WOJEWÓDZTWO</b> .....   | <b>95,5</b>   | <b>93,0</b>       | <b>90,9</b>          | <b>85,4</b>                                | <b>58,7</b>                                |
| <i>VOIVODSHIP</i>  |   |                   |                      |  |  |
| <b>Podregion (Subregion)</b><br><b>ciechanowsko-płocki</b> .....       | <b>94,0</b>   | <b>88,8</b>       | <b>85,4</b>          | <b>80,6</b>                                | <b>32,0</b>                                |
| <i>Powiaty: Powiats:</i>   |   |                   |                      |  |  |
| ciechanowski .....   | 93,7  | 88,5              | 85,0                 | 81,2                                       | 43,5                                       |
| gostyniński .....  | 90,9  | 84,5              | 81,9                 | 78,6                                       | 2,7  |
| mławski .....  | 95,5  | 88,6              | 83,9                 | 78,3                                       | 43,7                                       |
| płocki .....   | 90,8  | 83,0              | 79,7                 | 73,9                                       | 4,6  |
| płoński .....  | 90,9  | 83,6              | 78,9                 | 72,0                                       | 32,1                                       |
| sierpecki .....  | 92,1  | 87,1              | 83,4                 | 78,1                                       | 4,5  |
| żuromiński .....   | 93,4  | 86,4              | 82,6                 | 78,7                                       | 0,1  |
| <i>Miasto na prawach powiatu:</i><br><i>City with powiat status:</i>   |   |                   |                      |  |  |
| Płock .....  | 99,3  | 98,7              | 96,7                 | 92,7                                       | 63,7                                       |
| <b>Podregion (Subregion)</b><br><b>ostrolęcko-siedlecki</b> .....      | <b>89,8</b>   | <b>84,5</b>       | <b>81,4</b>          | <b>71,4</b>                                | <b>23,4</b>                                |
| <i>Powiaty: Powiats:</i>   |   |                   |                      |  |  |
| łosicki .....  | 85,7  | 74,8              | 71,8                 | 63,3                                       | 6,6  |
| makowski .....   | 88,0  | 83,1              | 79,6                 | 66,1                                       | 0,1  |
| ostrolęcki .....   | 84,8  | 81,4              | 78,2                 | 63,8                                       | 7,3  |
| ostrowski .....  | 88,0  | 81,5              | 77,7                 | 67,9                                       | 4,6  |
| przasnyski .....   | 92,9  | 86,6              | 83,2                 | 68,3                                       | 0,0  |
| pultuski .....   | 92,7  | 87,4              | 83,9                 | 66,7                                       | 11,4                                       |
| siedlecki .....  | 83,0  | 74,8              | 71,0                 | 61,9                                       | 7,2  |
| sokołowski .....   | 85,3  | 77,7              | 74,1                 | 66,2                                       | 2,6  |
| węgrowski .....  | 86,6  | 77,6              | 73,7                 | 62,0                                       | 3,2  |
| wyszkowski .....   | 91,9  | 88,0              | 85,2                 | 74,4                                       | 39,9                                       |
| <i>Miasta na prawach powiatu:</i><br><i>Cities with powiat status:</i> |   |                   |                      |  |  |
| Ostrolęka .....  | 99,3  | 99,0              | 98,4                 | 95,9                                       | 80,9                                       |
| Siedlce .....  | 98,6  | 97,9              | 95,8                 | 91,7                                       | 84,6                                       |

<sup>a</sup> Na podstawie bilansu.  
<sup>a</sup> Based on balance.

TABL. 6 (43). **MIESZKANIA W ZASOBACH MIESZKANIOWYCH<sup>a</sup> WYPOSAŻONE W INSTALACJE W 2012 R. (dok.)**  
Stan w dniu 31 III  
**DWELLINGS IN DWELLING STOCKS<sup>a</sup> FITTED WITH INSTALLATIONS IN 2012 (cont.)**  
As of 31 XII

| WYSZCZEGÓLNIENIE<br><i>SPECIFICATION</i>                      | Mieszkania — w % — wyposażone w<br><i>Dwellings — in % — fitted with</i> |                          |                             |  |  |
|---|--|--------------------------|-----------------------------|--|--|
|   | wodociąg<br><i>water-line system</i>                                     | ustęp<br><i>lavatory</i> | łazienkę<br><i>bathroom</i> | centralne ogrzewanie<br><i>central heating</i> | gaz z sieci<br><i>gas from gas-line system</i> |
| <b>Podregion (Subregion)</b>                                  |  |                          |                             |  |  |
| <b>radomski</b> .....   | <b>90,8</b>  | <b>86,2</b>              | <b>83,0</b>                 | <b>74,0</b>                                    | <b>44,3</b>                                    |
| Powiaty: <i>Powiats:</i>                                      |  |                          |                             |  |  |
| bialobrzeski .....  | 83,4   | 77,6                     | 73,9                        | 61,9   | 26,9   |
| kozienicki .....  | 87,9   | 82,7                     | 79,9                        | 71,8   | 34,8   |
| lipski .....  | 79,4   | 71,9                     | 69,0                        | 58,6   | —  |
| przysuski .....   | 82,6   | 72,5                     | 68,6                        | 59,9   | 0,1  |
| radomski .....  | 90,0   | 83,9                     | 80,5                        | 70,3   | 29,8   |
| szydlowiecki .....  | 84,2   | 73,7                     | 70,1                        | 66,0   | 16,3   |
| zwolenicki .....  | 82,8   | 77,7                     | 75,2                        | 62,0   | 6,3  |
| Miasto na prawach powiatu:<br><i>City with powiat status:</i> |  |                          |                             |  |  |
| Radom .....   | 98,6   | 97,4                     | 94,5                        | 86,2   | 82,1   |
| <b>Podregion (Subregion)</b>                                  |  |                          |                             |  |  |
| <b>m.st. Warszawa</b> .....                                   | <b>99,6</b>  | <b>99,2</b>              | <b>98,0</b>                 | <b>95,0</b>                                    | <b>79,9</b>                                    |
| Miasto na prawach powiatu:<br><i>City with powiat status:</i> |  |                          |                             |  |  |
| m.st. Warszawa .....  | 99,6   | 99,2                     | 98,0                        | 95,0   | 79,9   |
| <b>Podregion (Subregion)</b>                                  |  |                          |                             |  |  |
| <b>warszawski wschodni</b> .....                              | <b>92,5</b>  | <b>89,7</b>              | <b>87,3</b>                 | <b>81,1</b>                                    | <b>51,5</b>                                    |
| Powiaty: <i>Powiats:</i>                                      |  |                          |                             |  |  |
| garwoliński .....   | 88,2   | 82,3                     | 79,0                        | 70,7   | 35,4   |
| legionowski .....   | 97,8   | 96,8                     | 95,4                        | 90,9   | 68,1   |
| miński .....  | 89,1   | 85,1                     | 82,6                        | 76,5   | 35,0   |
| nowodworski .....   | 94,0   | 90,3                     | 87,1                        | 81,5   | 27,4   |
| otwocki .....   | 93,6   | 90,4                     | 87,6                        | 78,9   | 52,6   |
| wołomiński .....  | 92,6   | 91,5                     | 89,9                        | 84,9   | 69,5   |
| <b>Podregion (Subregion)</b>                                  |  |                          |                             |  |  |
| <b>warszawski zachodni</b> .....                              | <b>95,2</b>  | <b>92,7</b>              | <b>90,4</b>                 | <b>84,1</b>                                    | <b>61,2</b>                                    |
| Powiaty: <i>Powiats:</i>                                      |  |                          |                             |  |  |
| grodziski .....   | 94,4   | 92,8                     | 91,0                        | 84,0   | 67,5   |
| grójcecki .....   | 89,3   | 85,8                     | 82,3                        | 75,0   | 48,1   |
| piaseczyński .....  | 97,6   | 96,1                     | 94,6                        | 88,3   | 69,0   |
| pruskowski .....  | 96,7   | 95,4                     | 93,5                        | 88,2   | 84,0   |
| sochaczewski .....  | 93,4   | 89,9                     | 87,0                        | 80,0   | 0,6  |
| warszawski zachodni .....                                     | 96,7   | 94,5                     | 92,5                        | 87,7   | 72,7   |
| żyrardowski .....   | 93,5   | 87,7                     | 83,4                        | 76,0   | 48,0   |

<sup>a</sup> Na podstawie bilansu.

<sup>a</sup> Based on balance.

TABL. 7 (44). BUDYNKI ODDANE DO UŻYTKOWANIA W 2012 R.  
BUILDINGS COMPLETED IN 2012

| WYSZCZEGÓLNIENIE<br>SPECIFICATION                           | Budynki <sup>a</sup> Buildings <sup>a</sup> |  |  |  | Kubatura <sup>b</sup> w m <sup>3</sup> Cubic volume <sup>b</sup> in m <sup>3</sup> |   |  |   |
|---|---|--|--|--|--|---|--|---|
|   | ogółem<br>grand total                       |  | w tym budynki indywidualne<br>of which private buildings |  | ogółem<br>grand total  |   | w tym budynki indywidualne<br>of which private buildings |   |
|   | ogółem<br>total                             | w tym<br>mieszkalne<br>of which<br>residential | razem<br>total   | w tym<br>mieszkalne<br>of which<br>residential | ogółem<br>total  | w tym budynki<br>mieszkalne<br>of which<br>residential<br>buildings | razem<br>total   | w tym budynki<br>mieszkalne<br>of which<br>residential<br>buildings |
| <b>WOJEWÓDZTWO .....<br/>VOIVODSHIP</b>                     | <b>14726</b>                                | <b>12128</b>                                   | <b>12891</b>   | <b>10834</b>                                   | <b>28450171</b>  | <b>14912264</b>   | <b>14179764</b>  | <b>8304491</b>  |
| <b>Podregion (Subregion)<br/>ciechanowsko-płocki .....</b>  | <b>1739</b>                                 | <b>1289</b>                                    | <b>1582</b>  | <b>1235</b>                                    | <b>3246748</b>   | <b>1074655</b>  | <b>1978642</b>   | <b>866794</b>   |
| Powiaty: Powiats:   |   |  |  |  |  |   |  |   |
| ciechanowski .....  | 208   | 147  | 196  | 147  | 353476   | 112255  | 216300   | 112255  |
| gostyniński .....   | 140   | 97   | 134  | 93   | 191721   | 81672   | 131206   | 55671   |
| miławski .....  | 212   | 108  | 178  | 105  | 776662   | 105866  | 460350   | 80911   |
| płocki .....  | 559   | 496  | 547  | 487  | 595856   | 327681  | 555947   | 322638  |
| płoński .....   | 273   | 201  | 253  | 198  | 417859   | 136289  | 204480   | 118445  |
| sierpecki .....   | 113   | 87   | 108  | 86   | 176680   | 65799   | 127141   | 61087   |
| żuromiński .....  | 103   | 54   | 87   | 50   | 283738   | 42696   | 190686   | 37732   |
| Miasto na prawach powiatu:<br>City with powiat status:      |   |  |  |  |  |   |  |   |
| Płock .....   | 131   | 99   | 79   | 69   | 450756   | 202397  | 92532  | 78055   |
| <b>Podregion (Subregion)<br/>ostrolęcko-siedlecki .....</b> | <b>2338</b>                                 | <b>1698</b>                                    | <b>2220</b>  | <b>1673</b>                                    | <b>3497004</b>   | <b>1366879</b>  | <b>2380601</b>   | <b>1166992</b>  |
| Powiaty: Powiats:   |   |  |  |  |  |   |  |   |
| łosicki .....   | 107   | 59   | 100  | 59   | 192683   | 36921   | 160433   | 36921   |
| makowski .....  | 156   | 100  | 147  | 99   | 212629   | 60306   | 146910   | 57382   |
| ostrolęcki .....  | 362   | 284  | 345  | 282  | 379338   | 209965  | 296863   | 199667  |
| ostrowski .....   | 139   | 102  | 135  | 102  | 189181   | 71783   | 127938   | 71783   |
| przasnyski .....  | 118   | 77   | 112  | 76   | 181054   | 62683   | 148152   | 57713   |
| pultuski .....  | 241   | 196  | 235  | 194  | 224822   | 121967  | 202320   | 120354  |
| siedlecki .....   | 284   | 189  | 275  | 189  | 584254   | 133256  | 455111   | 133256  |
| sokolowski .....  | 163   | 113  | 156  | 113  | 411852   | 88448   | 259277   | 88448   |
| węgrowski .....   | 228   | 162  | 222  | 162  | 197374   | 117235  | 184498   | 117235  |
| wyszkowski .....  | 315   | 266  | 310  | 266  | 277163   | 173430  | 241181   | 173430  |
| Miasta na prawach powiatu:<br>Cities with powiat status:    |   |  |  |  |  |   |  |   |
| Ostrolęka .....   | 95  | 63   | 81   | 61   | 195788   | 74224   | 73352  | 48142   |
| Siedlce .....   | 130   | 87   | 102  | 70   | 450866   | 216661  | 84566  | 62661   |

<sup>a</sup> Nowo wybudowane. <sup>b</sup> Budynków nowo wybudowanych i rozbudowanych (tylko w części dotyczącej rozbudowy).  
<sup>a</sup> Newly built. <sup>b</sup> Of newly built and expanded buildings (only concerning the expanded portion).

TABL. 7 (44). BUDYNKI ODDANE DO UŻYTKOWANIA W 2012 R. (dok.)  
BUILDINGS COMPLETED IN 2012 (cont.)

| WYSZCZEGÓLNIENIE<br>SPECIFICATION                         | Budynki <sup>a</sup> Buildings <sup>a</sup> |  |  |  | Kubatura <sup>b</sup> w m <sup>3</sup> Cubic volume <sup>b</sup> in m <sup>3</sup> |   |  |   |
|---|---|--|--|--|--|---|--|---|
|   | ogółem<br>grand total                       |  | w tym budynki indywidualne<br>of which private buildings |  | ogółem<br>grand total  |   | w tym budynki indywidualne<br>of which private buildings |   |
|   | ogółem<br>total                             | w tym<br>mieszkalne<br>of which<br>residential | razem<br>total   | w tym<br>mieszkalne<br>of which<br>residential | ogółem<br>total  | w tym budynki<br>mieszkalne<br>of which<br>residential<br>buildings | razem<br>total   | w tym budynki<br>mieszkalne<br>of which<br>residential<br>buildings |
| <b>Podregion (Subregion)<br/>radomski .....</b>           | <b>1784</b>                                 | <b>1423</b>                                    | <b>1721</b>  | <b>1414</b>                                    | <b>2061723</b>   | <b>984222</b>   | <b>1719009</b>   | <b>916212</b>   |
| Powiaty: Powiats:   |   |  |  |  |  |   |  |   |
| bialobrzeski .....  | 127   | 97   | 122  | 97   | 139357   | 61112   | 106760   | 61112   |
| kozienicki .....  | 222   | 178  | 211  | 178  | 206569   | 108944  | 148537   | 108944  |
| lipski .....  | 90  | 67   | 89   | 67   | 71790  | 44564   | 71070  | 44564   |
| przysuski .....   | 104   | 76   | 101  | 76   | 123856   | 48305   | 107767   | 48305   |
| radomski .....  | 654   | 562  | 646  | 562  | 489800   | 355919  | 478880   | 355919  |
| sztydlowiecki .....                                       | 120   | 87   | 119  | 87   | 96588  | 61551   | 96348  | 61551   |
| zwoleniński .....   | 150   | 111  | 145  | 111  | 112153   | 74901   | 99350  | 74901   |
| Miasto na prawach powiatu:<br>City with powiat status:    |   |  |  |  |  |   |  |   |
| Radom .....   | 317   | 245  | 288  | 236  | 821610   | 228926  | 610297   | 160916  |
| <b>Podregion (Subregion)<br/>m.st. Warszawa .....</b>     | <b>1393</b>                                 | <b>1204</b>                                    | <b>803</b>   | <b>723</b>                                     | <b>8527460</b>   | <b>5321045</b>  | <b>1189446</b>   | <b>765071</b>   |
| Miasto na prawach powiatu:<br>City with powiat status:    |   |  |  |  |  |   |  |   |
| m.st. Warszawa .....                                      | 1393  | 1204   | 803  | 723  | 8527460  | 5321045   | 1189446  | 765071  |
| <b>Podregion (Subregion)<br/>warszawski wschodni.....</b> | <b>3568</b>                                 | <b>3044</b>                                    | <b>3155</b>  | <b>2733</b>                                    | <b>4999155</b>   | <b>2860911</b>  | <b>2948011</b>   | <b>2081894</b>  |
| Powiaty: Powiats:   |   |  |  |  |  |   |  |   |
| garwoliński .....   | 402   | 320  | 386  | 317  | 559170   | 244039  | 356426   | 212195  |
| legionowski .....   | 692   | 627  | 625  | 575  | 909500   | 559583  | 506361   | 436987  |
| miński .....  | 702   | 584  | 655  | 548  | 985374   | 598208  | 742324   | 422681  |
| nowodworski .....   | 285   | 233  | 248  | 214  | 560662   | 200332  | 224476   | 160241  |
| otwocki .....   | 448   | 393  | 402  | 371  | 683033   | 374035  | 389101   | 312859  |
| wołomiński .....  | 1039  | 887  | 839  | 708  | 1301416  | 884714  | 729323   | 536931  |
| <b>Podregion (Subregion)<br/>warszawski zachodni.....</b> | <b>3904</b>                                 | <b>3470</b>                                    | <b>3410</b>  | <b>3056</b>                                    | <b>6118081</b>   | <b>3304552</b>  | <b>3964055</b>   | <b>2507528</b>  |
| Powiaty: Powiats:   |   |  |  |  |  |   |  |   |
| grodziski .....   | 682   | 644  | 597  | 566  | 648950   | 522399  | 500018   | 434803  |
| grójecki .....  | 289   | 214  | 281  | 207  | 558062   | 197846  | 424853   | 154845  |
| piaseczyński .....  | 1007  | 931  | 797  | 739  | 1350437  | 925222  | 886608   | 664321  |
| pruszkowski .....   | 491   | 453  | 485  | 448  | 1056615  | 390123  | 1034043  | 385755  |
| sochaczewski .....  | 265   | 218  | 244  | 216  | 359079   | 207582  | 191195   | 151448  |
| warszawski zachodni .....                                 | 937   | 808  | 777  | 678  | 1923514  | 912213  | 751331   | 567189  |
| żyrardowski .....   | 233   | 202  | 229  | 202  | 221424   | 149167  | 176007   | 149167  |

a Nowo wybudowane. b Budynków nowo wybudowanych i rozbudowanych (tylko w części dotyczącej rozbudowy).  
a Newly built. b Of newly built and expanded buildings (only concerning the expanded portion).

TABL. 8 (45). MIESZKANIA ODDANE DO UŻYTKOWANIA W 2012 R.  
DWELLINGS COMPLETED IN 2012

| WYSZCZEGÓLNIENIE<br>SPECIFICATION                          | Mieszkania<br>Dwellings |  | Izby<br>Rooms | Powierzchnia<br>użytkowa w m <sup>2</sup><br>Useful floor area<br>in m <sup>2</sup> |   |
|--|-------------------------|--|---------------|---|---|
|  | ogółem<br>total         | w tym w<br>budyn-<br>kach in-<br>dywidu-<br>alnych<br>of which<br>in pri-<br>vate bu-<br>ildings |               | mieszkań<br>of dwell-<br>ings   | prze-<br>ciężna 1<br>miesz-<br>kania<br>avera-<br>ge per<br>dwell-<br>ing |
| <b>WOJEWÓDZTWO<br/>VOIVODSHIP</b>                          | <b>30554</b>            | <b>11758</b>   | <b>118495</b> | <b>2984896</b>  | <b>97,7</b>   |
| <b>PODREGION (SUBREGION)<br/>CIECHANOWSKO-<br/>-PŁOCKI</b> | <b>2049</b>             | <b>1324</b>  | <b>8986</b>   | <b>213436</b>   | <b>104,2</b>  |
| <b>Powiat ciechanowski</b>                                 | <b>164</b>              | <b>164</b>   | <b>916</b>    | <b>22882</b>  | <b>139,5</b>  |
| Gmina miejska:<br>Urban gmina:                             |                         |  |               |   |   |
| Ciechanów  | 45                      | 45   | 236           | 5858  | 130,2   |
| Gmina miejsko-wiejska:<br>Urban-rural gmina:               |                         |  |               |   |   |
| Głinojeck  | 13                      | 13   | 78            | 2106  | 162,0   |
| w tym miasto<br>of which city                              | 5                       | 5  | 32            | 1006  | 201,2   |
| Gminy wiejskie:<br>Rural gminas:                           |                         |  |               |   |   |
| Ciechanów  | 44                      | 44   | 261           | 6698  | 152,2   |
| Golymin-Ośrodek  | 7                       | 7  | 36            | 827   | 118,1   |
| Grudusk  | —                       | —  | —             | —   | —   |
| Ojrzeń   | 10                      | 10   | 56            | 1263  | 126,3   |
| Opinogóra Górna  | 12                      | 12   | 69            | 1919  | 159,9   |
| Regimin  | 19                      | 19   | 104           | 2371  | 124,8   |
| Sońsk  | 14                      | 14   | 76            | 1840  | 131,4   |
| <b>Powiat gostyński</b>                                    | <b>211</b>              | <b>92</b>  | <b>802</b>    | <b>15248</b>  | <b>72,3</b>   |
| Gmina miejska:<br>Urban gmina:                             |                         |  |               |   |   |
| Gostynin   | 141                     | 22   | 434           | 7598  | 53,9  |
| Gminy wiejskie:<br>Rural gminas:                           |                         |  |               |   |   |
| Gostynin   | 49                      | 49   | 251           | 5442  | 111,1   |
| Pacyna   | 4                       | 4  | 22            | 413   | 103,3   |
| Sanniki  | 9                       | 9  | 53            | 1105  | 122,8   |
| Szczawin Kościelny   | 8                       | 8  | 42            | 690   | 86,3  |
| <b>Powiat mławski</b>                                      | <b>225</b>              | <b>130</b>   | <b>946</b>    | <b>22045</b>  | <b>98,0</b>   |
| Gmina miejska:<br>Urban gmina:                             |                         |  |               |   |   |
| Mława  | 138                     | 43   | 461           | 10287   | 74,5  |
| Gminy wiejskie:<br>Rural gminas:                           |                         |  |               |   |   |
| Dzierzgowo   | 1                       | 1  | 6             | 143   | 143,0   |
| Lipowiec Kościelny   | 7                       | 7  | 42            | 996   | 142,3   |
| Radzanów   | 3                       | 3  | 15            | 398   | 132,7   |
| Strzegowo  | 19                      | 19   | 106           | 2347  | 123,5   |
| Stupsk   | 8                       | 8  | 43            | 1151  | 143,9   |
| Szeńsk   | 8                       | 8  | 37            | 1115  | 139,4   |
| Szydłowo   | 14                      | 14   | 75            | 1794  | 128,1   |
| Wieczfnia Kościelna  | 9                       | 9  | 51            | 1483  | 164,8   |
| Wiśniewo   | 18                      | 18   | 110           | 2331  | 129,5   |

| WYSZCZEGÓLNIENIE<br>SPECIFICATION  | Mieszkania<br>Dwellings |  | Izby<br>Rooms | Powierzchnia<br>użytkowa w m <sup>2</sup><br>Useful floor area<br>in m <sup>2</sup> |   |
|--|-------------------------|--|---------------|---|---|
|  | ogółem<br>total         | w tym w<br>budyn-<br>kach in-<br>dywidu-<br>alnych<br>of which<br>in pri-<br>vate bu-<br>ildings |               | mieszkań<br>of dwell-<br>ings   | prze-<br>ciężna 1<br>miesz-<br>kania<br>avera-<br>ge per<br>dwell-<br>ing |
| <b>PODREGION (SUBREGION)<br/>CIECHANOWSKO-<br/>-PŁOCKI (cd.) (cont.)</b> |                         |  |               |   |   |
| <b>Powiat płocki</b>   | <b>493</b>              | <b>484</b>   | <b>2587</b>   | <b>64641</b>  | <b>131,1</b>  |
| Gminy miejsko-wiejskie:<br>Urban-rural gminas:                           |                         |  |               |   |   |
| Drobin   | 13                      | 13   | 73            | 1635  | 125,8   |
| w tym miasto<br>of which city  | 11                      | 11   | 61            | 1269  | 115,4   |
| Gąbin  | 63                      | 63   | 324           | 8533  | 135,4   |
| w tym miasto<br>of which city  | 13                      | 13   | 75            | 1983  | 152,5   |
| Wyszogród  | 7                       | 7  | 33            | 758   | 108,3   |
| w tym miasto<br>of which city  | 4                       | 4  | 20            | 475   | 118,8   |
| Gminy wiejskie:<br>Rural gminas:   |                         |  |               |   |   |
| Bielsk   | 27                      | 27   | 146           | 3421  | 126,7   |
| Bodzanów   | 36                      | 36   | 175           | 3694  | 102,6   |
| Brudzeń Duży   | 36                      | 36   | 190           | 5078  | 141,1   |
| Bulkowo  | 4                       | 4  | 18            | 511   | 127,8   |
| Łąck   | 24                      | 24   | 133           | 3083  | 128,5   |
| Mała Wieś  | 17                      | 17   | 95            | 2028  | 119,3   |
| Nowy Duninów   | 39                      | 39   | 161           | 3759  | 96,4  |
| Radzanowo  | 49                      | 48   | 259           | 6097  | 124,4   |
| Stubice  | 9                       | 9  | 48            | 1151  | 127,9   |
| Stupno   | 82                      | 74   | 464           | 13426   | 163,7   |
| Stara Biała  | 76                      | 76   | 406           | 10128   | 133,3   |
| Staroźreby   | 11                      | 11   | 62            | 1339  | 121,7   |
| <b>Powiat płoński</b>  | <b>267</b>              | <b>183</b>   | <b>1103</b>   | <b>28746</b>  | <b>107,7</b>  |
| Gminy miejskie:<br>Urban gminas:   |                         |  |               |   |   |
| Płońsk   | 81                      | 22   | 254           | 7540  | 93,1  |
| Raciąż   | 30                      | 6  | 90            | 2180  | 72,7  |
| Gminy wiejskie:<br>Rural gminas:   |                         |  |               |   |   |
| Baboszewo  | 9                       | 9  | 42            | 1161  | 129,0   |
| Czerwińsk nad Wisłą ...  | 16                      | 16   | 79            | 2131  | 133,2   |
| Dzierżąnia   | —                       | —  | —             | —   | —   |
| Joniec   | 27                      | 27   | 126           | 2773  | 102,7   |
| Naruszewo  | 11                      | 11   | 63            | 1544  | 140,4   |
| Nowe Miasto  | 24                      | 23   | 113           | 2838  | 118,3   |
| Płońsk   | 23                      | 23   | 115           | 3064  | 133,2   |
| Raciąż   | 14                      | 14   | 67            | 1690  | 120,7   |
| Sochocin   | 17                      | 17   | 80            | 1935  | 113,8   |
| Zaluski  | 15                      | 15   | 74            | 1890  | 126,0   |

TABL. 8 (45). MIESZKANIA ODDANE DO UŻYTKOWANIA W 2012 R. (cd.)  
 DWELLINGS COMPLETED IN 2012 (cont.)

| WYSZCZEGÓLNIENIE<br>SPECIFICATION                                       | Mieszkania<br>Dwellings |  | Izby<br>Rooms | Powierzchnia<br>użytkowa w m <sup>2</sup><br>Useful floor area<br>in m <sup>2</sup> |   |
|---|-------------------------|--|---------------|---|---|
|   | ogółem<br>total         | w tym w<br>budyn-<br>kach in-<br>dywidu-<br>alnych<br>of which<br>in pri-<br>vate bu-<br>ildings |               | miesz-<br>kań<br>of dwell-<br>ings  | prze-<br>cięt-<br>na<br>1 miesz-<br>kania<br>average<br>per<br>dwelling |
| <b>PODREGION (SUBREGION)<br/>CIECHANOWSKO-PŁOCKI<br/>(dok.) (cont.)</b> |                         |  |               |   |   |
| <b>Powiat sierpecki .....</b>   | <b>110</b>              | <b>94</b>  | <b>555</b>    | <b>12995</b>  | <b>118,1</b>  |
| Gmina miejska:<br>Urban gmina:  |                         |  |               |   |   |
| Sierpc .....  | 43                      | 27   | 198           | 4623  | 107,5   |
| Gminy wiejskie:<br>Rural gminas:  |                         |  |               |   |   |
| Gozdowo .....   | 13                      | 13   | 70            | 1642  | 126,3   |
| Mochowo .....   | 17                      | 17   | 83            | 1975  | 116,2   |
| Rościszewo .....  | 7                       | 7  | 43            | 1044  | 149,1   |
| Sierpc .....  | 17                      | 17   | 99            | 2275  | 133,8   |
| Szczutowo .....   | 7                       | 7  | 30            | 730   | 104,3   |
| Zawidz .....  | 6                       | 6  | 32            | 706   | 117,7   |
| <b>Powiat żuromiński .....</b>  | <b>72</b>               | <b>52</b>  | <b>370</b>    | <b>8468</b>   | <b>117,6</b>  |
| Gminy miejsko-wiejskie:<br>Urban-rural gminas:                          |                         |  |               |   |   |
| Bieżeń .....  | 9                       | 9  | 47            | 1046  | 116,2   |
| w tym miasto<br>of which city   | 7                       | 7  | 35            | 774   | 110,6   |
| Żuromin .....   | 34                      | 14   | 156           | 3670  | 107,9   |
| w tym miasto<br>of which city   | 29                      | 9  | 121           | 2791  | 96,2  |
| Gminy wiejskie:<br>Rural gminas:  |                         |  |               |   |   |
| Kuczborc-Osada .....  | 9                       | 9  | 57            | 1256  | 139,6   |
| Lubowidz .....  | 7                       | 7  | 37            | 918   | 131,1   |
| Lutocin .....   | 5                       | 5  | 27            | 580   | 116,0   |
| Siemiątkowo .....   | 8                       | 8  | 46            | 998   | 124,8   |
| <b>Miasto na prawach powiatu<br/>(City with powiat status)</b>          |                         |  |               |   |   |
| <b>Płock .....</b>  | <b>507</b>              | <b>125</b>   | <b>1707</b>   | <b>38411</b>  | <b>75,8</b>   |
| <b>PODREGION (SUBREGION)<br/>OSTROŁĘCKO-<br/>-SIEDLECKI .....</b>       | <b>2293</b>             | <b>1683</b>  | <b>11433</b>  | <b>271734</b>   | <b>118,5</b>  |
| <b>Powiat łosicki .....</b>   | <b>54</b>               | <b>54</b>  | <b>317</b>    | <b>7156</b>   | <b>132,5</b>  |
| Gmina miejsko-wiejska:<br>Urban-rural gmina:                            |                         |  |               |   |   |
| Łosice .....  | 22                      | 22   | 132           | 3216  | 146,2   |
| w tym miasto<br>of which city   | 13                      | 13   | 78            | 1952  | 150,2   |
| Gminy wiejskie:<br>Rural gminas:  |                         |  |               |   |   |
| Huszwel .....   | 4                       | 4  | 24            | 462   | 115,5   |
| Olzanka .....   | 4                       | 4  | 26            | 568   | 142,0   |
| Platerów .....  | 5                       | 5  | 27            | 526   | 105,2   |
| Sarnaki .....   | 14                      | 14   | 80            | 1703  | 121,6   |
| Stara Kornica .....   | 5                       | 5  | 28            | 681   | 136,2   |
| <b>PODREGION (SUBREGION)<br/>OSTROŁĘCKO-SIEDLECKI<br/>(cd.) (cont.)</b> |                         |  |               |   |   |
| <b>Powiat makowski .....</b>  | <b>102</b>              | <b>87</b>  | <b>509</b>    | <b>12212</b>  | <b>119,7</b>  |
| Gmina miejska:<br>Urban gmina:  |                         |  |               |   |   |
| Maków Mazowiecki .....  | 30                      | 15   | 119           | 2619  | 87,3  |
| Gmina miejsko-wiejska:<br>Urban-rural gmina:                            |                         |  |               |   |   |
| Różan .....   | 7                       | 7  | 37            | 1006  | 143,7   |
| w tym miasto<br>of which city   | 4                       | 4  | 24            | 668   | 167,0   |
| Gminy wiejskie:<br>Rural gminas:  |                         |  |               |   |   |
| Czerwonka .....   | 5                       | 5  | 24            | 763   | 152,6   |
| Karniewo .....  | 4                       | 4  | 21            | 582   | 145,5   |
| Krasnosielc .....   | 24                      | 24   | 144           | 3297  | 137,4   |
| Młynarze .....  | 2                       | 2  | 8             | 195   | 97,5  |
| Płoniawy-Bramura .....  | 4                       | 4  | 22            | 545   | 136,3   |
| Rzewnie .....   | 8                       | 8  | 40            | 829   | 103,6   |
| Sypniewo .....  | 6                       | 6  | 34            | 953   | 158,8   |
| Szelków .....   | 12                      | 12   | 60            | 1423  | 118,6   |
| <b>Powiat ostrołęcki .....</b>  | <b>280</b>              | <b>279</b>   | <b>1703</b>   | <b>43137</b>  | <b>154,1</b>  |
| Gmina miejsko-wiejska:<br>Urban-rural gmina:                            |                         |  |               |   |   |
| Myszyniec .....   | 20                      | 20   | 130           | 3400  | 170,0   |
| w tym miasto<br>of which city   | 9                       | 9  | 64            | 1838  | 204,2   |
| Gminy wiejskie:<br>Rural gminas:  |                         |  |               |   |   |
| Baranowo .....  | 8                       | 8  | 49            | 1044  | 130,5   |
| Czarnia .....   | 2                       | 2  | 12            | 288   | 144,0   |
| Czerwin .....   | 8                       | 8  | 48            | 1171  | 146,4   |
| Goworowo .....  | 11                      | 11   | 67            | 1497  | 136,1   |
| Kadzidło .....  | 31                      | 31   | 191           | 4915  | 158,5   |
| Lelis .....   | 37                      | 37   | 216           | 5025  | 135,8   |
| Łyse .....  | 25                      | 25   | 157           | 3874  | 155,0   |
| Olzewo-Borki .....  | 54                      | 54   | 325           | 8237  | 152,5   |
| Rzekuń .....  | 76                      | 75   | 456           | 12284   | 161,6   |
| Troszyn .....   | 8                       | 8  | 52            | 1402  | 175,3   |
| <b>Powiat ostrowski .....</b>   | <b>100</b>              | <b>100</b>   | <b>587</b>    | <b>14538</b>  | <b>145,4</b>  |
| Gmina miejska:<br>Urban gmina:  |                         |  |               |   |   |
| Ostrów Mazowiecka .....   | 46                      | 46   | 278           | 7304  | 158,8   |
| Gmina miejsko-wiejska:<br>Urban-rural gmina:                            |                         |  |               |   |   |
| Brok .....  | 7                       | 7  | 35            | 787   | 112,4   |
| w tym miasto<br>of which city   | 5                       | 5  | 25            | 642   | 128,4   |

TABL. 8 (45). MIESZKANIA ODDANE DO UŻYTKOWANIA W 2012 R. (cd.)  
DWELLINGS COMPLETED IN 2012 (cont.)

| WYSZCZEGÓLNIENIE<br>SPECIFICATION                                       | Mieszkania<br>Dwellings |  | Izby<br>Rooms | Powierzchnia<br>użytkowa w m <sup>2</sup><br>Useful floor area<br>in m <sup>2</sup> |  |
|---|-------------------------|--|---------------|---|--|
|   | ogółem<br>total         | w tym w<br>budyn-<br>kach in-<br>dywidu-<br>alnych<br>of which<br>in pri-<br>vate bu-<br>ildings |               | miesz-<br>kań<br>of dwell-<br>ings  | prze-<br>ciężna<br>1 miesz-<br>kania<br>average<br>per<br>dwelling |
| <b>PODREGION (SUBREGION)<br/>OSTROŁĘCKO-SIEDLECKI<br/>(cd.) (cont.)</b> |                         |  |               |   |  |
| <b>Powiat ostrowski (dok.) (cont.)</b>                                  |                         |  |               |   |  |
| Gminy wiejskie:<br>Rural gminas:  |                         |  |               |   |  |
| Andrzejewo .....  | 1                       | 1  | 7             | 163   | 163,0  |
| Boguty-Pianki .....   | —                       | —  | —             | —   | —  |
| Malkinia Górna .....  | 4                       | 4  | 24            | 602   | 150,5  |
| Nur .....   | 1                       | 1  | 7             | 175   | 175,0  |
| Ostrów Mazowiecka ....  | 28                      | 28   | 158           | 3768  | 134,6  |
| Stary Lubotyń .....   | 2                       | 2  | 11            | 383   | 191,5  |
| Szulborze Wielkie .....   | 1                       | 1  | 5             | 99  | 99,0   |
| Wąsowo .....  | 4                       | 4  | 22            | 450   | 112,5  |
| Zaręby Kościelne .....  | 6                       | 6  | 40            | 807   | 134,5  |
| <b>Powiat przasnyski .....</b>  | <b>101</b>              | <b>77</b>  | <b>548</b>    | <b>13824</b>  | <b>136,9</b>   |
| Gmina miejska:<br>Urban gmina:  |                         |  |               |   |  |
| Przasnysz .....   | 57                      | 33   | 290           | 6654  | 116,7  |
| Gmina miejsko-wiejska:<br>Urban-rural gmina:                            |                         |  |               |   |  |
| Chorzele .....  | 8                       | 8  | 48            | 1272  | 159,0  |
| w tym miasto .....  | 7                       | 7  | 41            | 1130  | 161,4  |
| of which city   |                         |  |               |   |  |
| Gminy wiejskie:<br>Rural gminas:  |                         |  |               |   |  |
| Czernice Borowe .....   | 4                       | 4  | 23            | 665   | 166,3  |
| Jednorozec .....  | 17                      | 17   | 102           | 2894  | 170,2  |
| Krasne .....  | 2                       | 2  | 9             | 231   | 115,5  |
| Krzynowoga Mała .....   | 1                       | 1  | 7             | 231   | 231,0  |
| Przasnysz .....   | 12                      | 12   | 69            | 1877  | 156,4  |
| <b>Powiat pułtuski .....</b>  | <b>175</b>              | <b>173</b>   | <b>918</b>    | <b>23601</b>  | <b>134,9</b>   |
| Gmina miejsko-wiejska:<br>Urban-rural gmina:                            |                         |  |               |   |  |
| Pułtusk .....   | 96                      | 95   | 495           | 13065   | 136,1  |
| w tym miasto .....  | 69                      | 68   | 342           | 9062  | 131,3  |
| of which city   |                         |  |               |   |  |
| Gminy wiejskie:<br>Rural gminas:  |                         |  |               |   |  |
| Gzy .....   | 6                       | 6  | 34            | 891   | 148,5  |
| Obryte .....  | 20                      | 20   | 111           | 2874  | 143,7  |
| Pokrzywnica .....   | 22                      | 22   | 115           | 2579  | 117,2  |
| Świercze .....  | 9                       | 9  | 45            | 1263  | 140,3  |
| Winnica .....   | 12                      | 11   | 71            | 1708  | 142,3  |
| Zatory .....  | 10                      | 10   | 47            | 1221  | 122,1  |

| WYSZCZEGÓLNIENIE<br>SPECIFICATION                                       | Mieszkania<br>Dwellings |  | Izby<br>Rooms | Powierzchnia<br>użytkowa w m <sup>2</sup><br>Useful floor area<br>in m <sup>2</sup> |  |
|---|-------------------------|--|---------------|---|--|
|   | ogółem<br>total         | w tym w<br>budyn-<br>kach in-<br>dywidu-<br>alnych<br>of which<br>in pri-<br>vate bu-<br>ildings |               | miesz-<br>kań<br>of dwell-<br>ings  | prze-<br>ciężna<br>1 miesz-<br>kania<br>average<br>per<br>dwelling |
| <b>PODREGION (SUBREGION)<br/>OSTROŁĘCKO-SIEDLECKI<br/>(cd.) (cont.)</b> |                         |  |               |   |  |
| <b>Powiat siedlecki .....</b>   | <b>189</b>              | <b>189</b>   | <b>1133</b>   | <b>29874</b>  | <b>158,1</b>   |
| Gmina miejsko-wiejska:<br>Urban-rural gmina:                            |                         |  |               |   |  |
| Mordy .....   | 4                       | 4  | 22            | 463   | 115,8  |
| w tym miasto .....  | —                       | —  | —             | —   | —  |
| of which city   |                         |  |               |   |  |
| Gminy wiejskie:<br>Rural gminas:  |                         |  |               |   |  |
| Domanice .....  | 5                       | 5  | 27            | 620   | 124,0  |
| Korczew .....   | 3                       | 3  | 15            | 455   | 151,7  |
| Kotuń .....   | 16                      | 16   | 90            | 2311  | 144,4  |
| Mokobody .....  | 4                       | 4  | 25            | 756   | 189,0  |
| Paprotnia .....   | 3                       | 3  | 15            | 309   | 103,0  |
| Przesmyki .....   | 2                       | 2  | 12            | 285   | 142,5  |
| Siedlce .....   | 89                      | 89   | 539           | 14747   | 165,7  |
| Skórcz .....  | 24                      | 24   | 157           | 3929  | 163,7  |
| Suchożebry .....  | 4                       | 4  | 23            | 473   | 118,3  |
| Wiśniew .....   | 11                      | 11   | 65            | 1903  | 173,0  |
| Wodynie .....   | 7                       | 7  | 42            | 1055  | 150,7  |
| Zbuczyn .....   | 17                      | 17   | 101           | 2568  | 151,1  |
| <b>Powiat sokołowski .....</b>  | <b>113</b>              | <b>113</b>   | <b>693</b>    | <b>18099</b>  | <b>160,2</b>   |
| Gmina miejska:<br>Urban gmina:  |                         |  |               |   |  |
| Sokolów Podlaski .....  | 64                      | 64   | 406           | 10711   | 167,4  |
| Gmina miejsko-wiejska:<br>Urban-rural gmina:                            |                         |  |               |   |  |
| Kosów Lacki .....   | 8                       | 8  | 44            | 962   | 120,3  |
| w tym miasto .....  | 4                       | 4  | 27            | 620   | 155,0  |
| of which city   |                         |  |               |   |  |
| Gminy wiejskie:<br>Rural gminas:  |                         |  |               |   |  |
| Bielany .....   | 2                       | 2  | 13            | 379   | 189,5  |
| Ceranów .....   | 2                       | 2  | 11            | 224   | 112,0  |
| Jabłonna Lacka .....  | 6                       | 6  | 41            | 907   | 151,2  |
| Repki .....   | 4                       | 4  | 25            | 651   | 162,8  |
| Sabnie .....  | 7                       | 7  | 45            | 1179  | 168,4  |
| Sokolów Podlaski .....  | 16                      | 16   | 89            | 2615  | 163,4  |
| Sterdyń .....   | 4                       | 4  | 19            | 471   | 117,8  |

TABL. 8 (45). MIESZKANIA ODDANE DO UŻYTKOWANIA W 2012 R. (cd.)  
DWELLINGS COMPLETED IN 2012 (cont.)

| WYSZCZEGÓLNIENIE<br>SPECIFICATION  | Mieszkania<br>Dwellings |   | Izby<br>Rooms | Powierzchnia<br>użytkowa w m <sup>2</sup><br>Useful floor area<br>in m <sup>2</sup> |  |
|--|-------------------------|---|---------------|---|--|
|  | ogółem<br>total         | w tym w<br>budynkach in-<br>dywidualnych<br>of which in pri-<br>vate bu-<br>ildings |               | miesz-<br>kań<br>of dwell-<br>ings  | prze-<br>ciężna<br>1 miesz-<br>kania<br>average<br>per<br>dwelling |
| <b>PODREGION (SUBREGION)<br/>OSTROŁECKO-SIEDLECKI<br/>(dok.) (cont.)</b> |                         |   |               |   |  |
| <b>Powiat węgrowski .....</b>  | <b>218</b>              | <b>218</b>  | <b>1104</b>   | <b>22577</b>  | <b>103,6</b>   |
| Gmina miejska:<br>Urban gmina:   |                         |   |               |   |  |
| Węgrów .....   | 88                      | 88  | 382           | 7218  | 82,0   |
| Gmina miejsko-wiejska:<br>Urban-rural gmina:                             |                         |   |               |   |  |
| Łochów .....   | 42                      | 42  | 236           | 5154  | 122,7  |
| w tym miasto<br>of which city  | 12                      | 12  | 76            | 1684  | 140,3  |
| Gminy wiejskie:<br>Rural gminas:   |                         |   |               |   |  |
| Grębków .....  | 18                      | 18  | 101           | 2184  | 121,3  |
| Korytnica .....  | 11                      | 11  | 55            | 1158  | 105,3  |
| Liw .....  | 24                      | 24  | 126           | 2670  | 111,3  |
| Miedzna .....  | 7                       | 7   | 39            | 922   | 131,7  |
| Sadowne .....  | 7                       | 7   | 40            | 749   | 107,0  |
| Stoczek .....  | 17                      | 17  | 101           | 2072  | 121,9  |
| Wierzbo .....  | 4                       | 4   | 24            | 450   | 112,5  |
| <b>Powiat wyszkowski .....</b>   | <b>225</b>              | <b>225</b>  | <b>1303</b>   | <b>32341</b>  | <b>143,7</b>   |
| Gmina miejsko-wiejska:<br>Urban-rural gmina:                             |                         |   |               |   |  |
| Wyszków .....  | 115                     | 115   | 692           | 18103   | 157,4  |
| w tym miasto<br>of which city  | 37                      | 37  | 230           | 6590  | 178,1  |
| Gminy wiejskie:<br>Rural gminas:   |                         |   |               |   |  |
| Brańszczyk .....   | 27                      | 27  | 142           | 3243  | 120,1  |
| Długosiodło .....  | 23                      | 23  | 119           | 2534  | 110,2  |
| Rzażnik .....  | 20                      | 20  | 114           | 2884  | 144,2  |
| Somianka .....   | 14                      | 14  | 87            | 2269  | 162,1  |
| Zabrodzie .....  | 26                      | 26  | 149           | 3308  | 127,2  |
| <b>Miasta na prawach<br/>powiatu:<br/>Cities with powiat status:</b>     |                         |   |               |   |  |
| <b>Ostrołęka .....</b>   | <b>128</b>              | <b>64</b>   | <b>584</b>    | <b>14410</b>  | <b>112,6</b>   |
| <b>Siedlce .....</b>   | <b>608</b>              | <b>104</b>  | <b>2034</b>   | <b>39965</b>  | <b>65,7</b>  |
| <b>PODREGION (SUBREGION)<br/>RADOMSKI .....</b>                          | <b>1707</b>             | <b>1482</b>   | <b>8682</b>   | <b>211028</b>   | <b>123,6</b>   |
| <b>Powiat białobrzeski .....</b>   | <b>98</b>               | <b>98</b>   | <b>546</b>    | <b>13662</b>  | <b>139,4</b>   |
| Gminy miejsko-wiejskie:<br>Urban-rural gminas:                           |                         |   |               |   |  |
| Białobrzegi .....  | 44                      | 44  | 230           | 5787  | 131,5  |
| w tym miasto<br>of which city  | 17                      | 17  | 88            | 2479  | 145,8  |
| Wyśmierzyce .....  | 8                       | 8   | 39            | 1242  | 155,3  |
| w tym miasto<br>of which city  | 3                       | 3   | 18            | 616   | 205,3  |
| Gminy wiejskie:<br>Rural gminas:   |                         |   |               |   |  |
| Promna .....   | 15                      | 15  | 93            | 2358  | 157,2  |
| Radzanów .....   | 9                       | 9   | 54            | 1279  | 142,1  |
| Stara Błotnica .....   | 8                       | 8   | 46            | 1040  | 130,0  |
| Stromiec .....   | 14                      | 14  | 84            | 1956  | 139,7  |
| <b>Powiat kozienicki .....</b>   | <b>183</b>              | <b>183</b>  | <b>988</b>    | <b>24067</b>  | <b>131,5</b>   |
| Gmina miejsko-wiejska:<br>Urban-rural gmina:                             |                         |   |               |   |  |
| Kozienice .....  | 87                      | 87  | 463           | 11423   | 131,3  |
| w tym miasto<br>of which city  | 20                      | 20  | 98            | 2338  | 116,9  |
| Gminy wiejskie:<br>Rural gminas:   |                         |   |               |   |  |
| Garbatka-Letnisko .....  | 13                      | 13  | 71            | 1623  | 124,8  |
| Głowaczów .....  | 21                      | 21  | 111           | 2632  | 125,3  |
| Gniewoszów .....   | 8                       | 8   | 47            | 1125  | 140,6  |
| Grabów nad Pilicą .....  | 22                      | 22  | 119           | 2686  | 122,1  |
| Magnuszew .....  | 20                      | 20  | 109           | 2892  | 144,6  |
| Sieciechów .....   | 12                      | 12  | 68            | 1686  | 140,5  |
| <b>Powiat lipski .....</b>   | <b>77</b>               | <b>77</b>   | <b>423</b>    | <b>9763</b>   | <b>126,8</b>   |
| Gmina miejsko-wiejska:<br>Urban-rural gmina:                             |                         |   |               |   |  |
| Lipsko .....   | 23                      | 23  | 121           | 2972  | 129,2  |
| w tym miasto<br>of which city  | 4                       | 4   | 21            | 525   | 131,3  |

TABL. 8 (45). MIESZKANIA ODDANE DO UŻYTKOWANIA W 2012 R. (cd.)  
 DWELLINGS COMPLETED IN 2012 (cont.)

| WYSZCZEGÓLNIENIE<br>SPECIFICATION                              | Mieszkania<br>Dwellings |  | Izby<br>Rooms | Powierzchnia<br>użytkowa w m <sup>2</sup><br>Useful floor area<br>in m <sup>2</sup> |  |
|--|-------------------------|--|---------------|---|--|
|  | ogółem<br>total         | w tym w<br>budyn-<br>kach in-<br>dywidu-<br>alnych<br>of which<br>in pri-<br>vate bu-<br>ildings |               | miesz-<br>kań<br>of dwell-<br>ings  | prze-<br>ciężna<br>1 miesz-<br>kania<br>average<br>per<br>dwelling |
| <b>PODREGION (SUBREGION)<br/>RADOMSKI (cd.) (cont.)</b>        |                         |  |               |   |  |
| <b>Powiat lipski (dok.) (cont.)</b>                            |                         |  |               |   |  |
| Gminy wiejskie:<br>Rural gminas:                               |                         |  |               |   |  |
| Chotcza .....  | 7                       | 7  | 40            | 852   | 121,7  |
| Ciepielów .....  | 24                      | 24   | 131           | 2879  | 120,0  |
| Rzecznów .....   | 7                       | 7  | 37            | 926   | 132,3  |
| Sienno .....   | 11                      | 11   | 65            | 1583  | 143,9  |
| Solec nad Wisłą .....  | 5                       | 5  | 29            | 551   | 110,2  |
| <b>Powiat przysuski .....</b>                                  | <b>79</b>               | <b>79</b>  | <b>449</b>    | <b>10417</b>  | <b>131,9</b>   |
| Gmina miejsko-wiejska:<br>Urban-rural gmina:                   |                         |  |               |   |  |
| Przysucha .....  | 21                      | 21   | 124           | 3114  | 148,3  |
| w tym miasto .....   | 13                      | 13   | 79            | 2054  | 158,0  |
| of which city  |                         |  |               |   |  |
| Gminy wiejskie:<br>Rural gminas:                               |                         |  |               |   |  |
| Borkowice .....  | 8                       | 8  | 48            | 1130  | 141,3  |
| Gielniów .....   | 7                       | 7  | 36            | 826   | 118,0  |
| Klwów .....  | 3                       | 3  | 13            | 283   | 94,3   |
| Odrzywół .....   | 13                      | 13   | 73            | 1543  | 118,7  |
| Potworów .....   | 13                      | 13   | 70            | 1568  | 120,6  |
| Rusinów .....  | 3                       | 3  | 18            | 428   | 142,7  |
| Wieniawa .....   | 11                      | 11   | 67            | 1525  | 138,6  |
| <b>Powiat radomski .....</b>                                   | <b>573</b>              | <b>573</b>   | <b>3043</b>   | <b>75507</b>  | <b>131,8</b>   |
| Gmina miejska:<br>Urban gmina:                                 |                         |  |               |   |  |
| Pionki .....   | 15                      | 15   | 76            | 1824  | 121,6  |
| Gminy miejsko-wiejskie:<br>Urban-rural gminas:                 |                         |  |               |   |  |
| Iłża .....   | 18                      | 18   | 98            | 2447  | 135,9  |
| w tym miasto .....   | 6                       | 6  | 35            | 903   | 150,5  |
| of which city  |                         |  |               |   |  |
| Skaryszew .....  | 59                      | 59   | 300           | 7626  | 129,3  |
| w tym miasto .....   | 19                      | 19   | 92            | 2480  | 130,5  |
| of which city  |                         |  |               |   |  |
| <b>PODREGION (SUBREGION)<br/>RADOMSKI (dok.) (cont.)</b>       |                         |  |               |   |  |
| <b>Powiat radomski (dok.) (cont.)</b>                          |                         |  |               |   |  |
| Gminy wiejskie:<br>Rural gminas:                               |                         |  |               |   |  |
| Gózd .....   | 38                      | 38   | 193           | 4675  | 123,0  |
| Jastrzębia .....   | 40                      | 40   | 198           | 4568  | 114,2  |
| Jedlińsk .....   | 62                      | 62   | 342           | 8100  | 130,6  |
| Jedlnia-Letrnisko .....  | 67                      | 67   | 342           | 8698  | 129,8  |
| Kowala .....   | 74                      | 74   | 402           | 9573  | 129,4  |
| Pionki .....   | 40                      | 40   | 197           | 4923  | 123,1  |
| Przytyk .....  | 23                      | 23   | 115           | 2790  | 121,3  |
| Wierzbitca .....   | 23                      | 23   | 141           | 3230  | 140,4  |
| Wolanów .....  | 31                      | 31   | 176           | 4848  | 156,4  |
| Zakrzew .....  | 83                      | 83   | 463           | 12205   | 147,0  |
| <b>Powiat szydlowiecki .....</b>                               | <b>96</b>               | <b>96</b>  | <b>538</b>    | <b>12859</b>  | <b>133,9</b>   |
| Gmina miejsko-wiejska:<br>Urban-rural gmina:                   |                         |  |               |   |  |
| Szydłowiec .....   | 39                      | 39   | 228           | 6105  | 156,5  |
| w tym miasto .....   | 25                      | 25   | 153           | 4415  | 176,6  |
| of which city  |                         |  |               |   |  |
| Gminy wiejskie:<br>Rural gminas:                               |                         |  |               |   |  |
| Chlewiska .....  | 13                      | 13   | 70            | 1470  | 113,1  |
| Jastrząb .....   | 14                      | 14   | 78            | 1740  | 124,3  |
| Mirów .....  | 8                       | 8  | 47            | 902   | 112,8  |
| Orońsko .....  | 22                      | 22   | 115           | 2642  | 120,1  |
| <b>Powiat zwoleński .....</b>                                  | <b>139</b>              | <b>139</b>   | <b>714</b>    | <b>16485</b>  | <b>118,6</b>   |
| Gmina miejsko-wiejska:<br>Urban-rural gmina:                   |                         |  |               |   |  |
| Zwoleń .....   | 54                      | 54   | 286           | 6702  | 124,1  |
| w tym miasto .....   | 15                      | 15   | 82            | 2076  | 138,4  |
| of which city  |                         |  |               |   |  |
| Gminy wiejskie:<br>Rural gminas:                               |                         |  |               |   |  |
| Kazanów .....  | 21                      | 21   | 100           | 2522  | 120,1  |
| Policzna .....   | 22                      | 22   | 106           | 2611  | 118,7  |
| Przyłęk .....  | 28                      | 28   | 142           | 3045  | 108,8  |
| Tczów .....  | 14                      | 14   | 80            | 1605  | 114,6  |
| <b>Miasto na prawach powiatu<br/>(City with powiat status)</b> |                         |  |               |   |  |
| <b>Radom .....</b>   | <b>462</b>              | <b>237</b>   | <b>1981</b>   | <b>48268</b>  | <b>104,5</b>   |

TABL. 8 (45). MIESZKANIA ODDANE DO UŻYTKOWANIA W 2012 R. (cd.)  
DWELLINGS COMPLETED IN 2012 (cont.)

| WYSZCZEGÓLNIENIE<br>SPECIFICATION                              | Mieszkania<br>Dwellings |  | Izby<br>Rooms | Powierzchnia<br>użytkowa w m <sup>2</sup><br>Useful floor area<br>in m <sup>2</sup> |  |
|--|-------------------------|--|---------------|---|--|
|  | ogółem<br>total         | w tym w<br>budyn-<br>kach in-<br>dywidu-<br>alnych<br>of which<br>in pri-<br>vate bu-<br>ildings |               | miesz-<br>kań<br>of dwell-<br>ings  | prze-<br>ciętna<br>1 miesz-<br>kania<br>average<br>per<br>dwelling |
|  |                         |  |               |   |  |
| <b>PODREGION (SUBREGION)</b>                                   |                         |  |               |   |  |
| <b>M.ST. WARSZAWA ...</b>                                      | <b>13496</b>            | <b>999</b>   | <b>38800</b>  | <b>970442</b>   | <b>71,9</b>  |
| <b>Miasto na prawach powiatu<br/>(City with powiat status)</b> |                         |  |               |   |  |
| <b>m.st. Warszawa.....</b>                                     | <b>13496</b>            | <b>999</b>   | <b>38800</b>  | <b>970442</b>   | <b>71,9</b>  |
| <b>PODREGION (SUBREGION)</b>                                   |                         |  |               |   |  |
| <b>WARSZAWSKI</b>  |                         |  |               |   |  |
| <b>WSCHODNI.....</b>   | <b>5156</b>             | <b>2919</b>  | <b>23431</b>  | <b>585200</b>   | <b>113,5</b>   |
| <b>Powiat garwoliński.....</b>                                 | <b>443</b>              | <b>303</b>   | <b>2139</b>   | <b>50912</b>  | <b>114,9</b>   |
| Gminy miejskie:<br>Urban gminas:                               |                         |  |               |   |  |
| Garwolin.....  | 178                     | 38   | 651           | 14389   | 80,8   |
| Łaskarzew.....   | 5                       | 5  | 29            | 555   | 111,0  |
| Gminy miejsko-wiejskie:<br>Urban-rural gminas:                 |                         |  |               |   |  |
| Pilawa.....  | 42                      | 42   | 243           | 6086  | 144,9  |
| w tym miasto.....<br>of which city                             | 21                      | 21   | 122           | 2881  | 137,2  |
| Żelechów.....  | 9                       | 9  | 44            | 1118  | 124,2  |
| w tym miasto.....<br>of which city                             | 4                       | 4  | 20            | 509   | 127,3  |
| Gminy wiejskie:<br>Rural gminas:                               |                         |  |               |   |  |
| Borowie.....   | 17                      | 17   | 98            | 2188  | 128,7  |
| Garwolin.....  | 59                      | 59   | 338           | 8791  | 149,0  |
| Górzno.....  | 27                      | 27   | 163           | 3814  | 141,3  |
| Łaskarzew.....   | 13                      | 13   | 71            | 1632  | 125,5  |
| Maciejowice.....   | 16                      | 16   | 90            | 2098  | 131,1  |
| Miastków Kościelny.....  | 19                      | 19   | 103           | 2763  | 145,4  |
| Parysów.....   | 9                       | 9  | 52            | 1254  | 139,3  |
| Sobolew.....   | 14                      | 14   | 71            | 1658  | 118,4  |
| Trojanów.....  | 19                      | 19   | 97            | 2437  | 128,3  |
| Wilga.....   | 16                      | 16   | 89            | 2129  | 133,1  |
| <b>Powiat legionowski.....</b>                                 | <b>786</b>              | <b>550</b>   | <b>4026</b>   | <b>109058</b>   | <b>138,8</b>   |
| Gmina miejska:<br>Urban gmina:                                 |                         |  |               |   |  |
| Legionowo.....   | 266                     | 80   | 1003          | 27393   | 103,0  |
| Gmina miejsko-wiejska:<br>Urban-rural gmina:                   |                         |  |               |   |  |
| Serock.....  | 157                     | 152  | 907           | 21802   | 138,9  |
| w tym miasto.....<br>of which city                             | 28                      | 28   | 168           | 3983  | 142,3  |
| Gminy wiejskie:<br>Rural gminas:                               |                         |  |               |   |  |
| Jabłonna.....  | 139                     | 113  | 778           | 23357   | 168,0  |
| Nieporęt.....  | 101                     | 98   | 611           | 18217   | 180,4  |
| Wieliszew.....   | 123                     | 107  | 727           | 18289   | 148,7  |
| <b>PODREGION (SUBREGION)</b>                                   |                         |  |               |   |  |
| <b>WARSZAWSKI WSCHODNI<br/>(cd.) (cont.)</b>                   |                         |  |               |   |  |
| <b>Powiat miński.....</b>                                      | <b>1232</b>             | <b>649</b>   | <b>5246</b>   | <b>125545</b>   | <b>101,9</b>   |
| Gminy miejskie:<br>Urban gminas:                               |                         |  |               |   |  |
| Mińsk Mazowiecki.....  | 603                     | 127  | 1831          | 37339   | 61,9   |
| Sulejówek.....   | 165                     | 66   | 746           | 18800   | 113,9  |
| Gminy miejsko-wiejskie:<br>Urban-rural gminas:                 |                         |  |               |   |  |
| Halinów.....   | 109                     | 109  | 686           | 18670   | 171,3  |
| w tym miasto.....<br>of which city                             | 12                      | 12   | 85            | 2630  | 219,2  |
| Kaluszyn.....  | 18                      | 18   | 108           | 2420  | 134,4  |
| w tym miasto.....<br>of which city                             | 7                       | 7  | 43            | 1045  | 149,3  |
| Gminy wiejskie:<br>Rural gminas:                               |                         |  |               |   |  |
| Cegłów.....  | 19                      | 19   | 105           | 2633  | 138,6  |
| Dębe Wielkie.....  | 62                      | 62   | 351           | 9380  | 151,3  |
| Dobre.....   | 20                      | 20   | 100           | 2756  | 137,8  |
| Jakubów.....   | 19                      | 19   | 110           | 2647  | 139,3  |
| Latowicz.....  | 8                       | 8  | 47            | 1183  | 147,9  |
| Mińsk Mazowiecki.....  | 132                     | 124  | 745           | 19498   | 147,7  |
| Mrozy.....   | 31                      | 31   | 170           | 4244  | 136,9  |
| Siennica.....  | 28                      | 28   | 155           | 3731  | 133,3  |
| Stanisławów.....   | 18                      | 18   | 92            | 2244  | 124,7  |
| <b>Powiat nowodworski ...</b>                                  | <b>345</b>              | <b>253</b>   | <b>1734</b>   | <b>43176</b>  | <b>125,1</b>   |
| Gmina miejska:<br>Urban gmina:                                 |                         |  |               |   |  |
| Nowy Dwór Mazowiecki   | 97                      | 61   | 406           | 8924  | 92,0   |
| Gminy miejsko-wiejskie:<br>Urban-rural gminas:                 |                         |  |               |   |  |
| Nasielsk.....  | 102                     | 62   | 466           | 10399   | 102,0  |
| w tym miasto.....<br>of which city                             | 54                      | 14   | 197           | 3266  | 60,5   |
| Zakroczym.....   | 9                       | 9  | 49            | 1319  | 146,6  |
| w tym miasto.....<br>of which city                             | 3                       | 3  | 15            | 432   | 144,0  |
| Gminy wiejskie:<br>Rural gminas:                               |                         |  |               |   |  |
| Czosnów.....   | 77                      | 62   | 482           | 14183   | 184,2  |
| Leoncin.....   | 20                      | 19   | 105           | 2631  | 131,6  |
| Pomiechówek.....   | 40                      | 40   | 226           | 5720  | 143,0  |

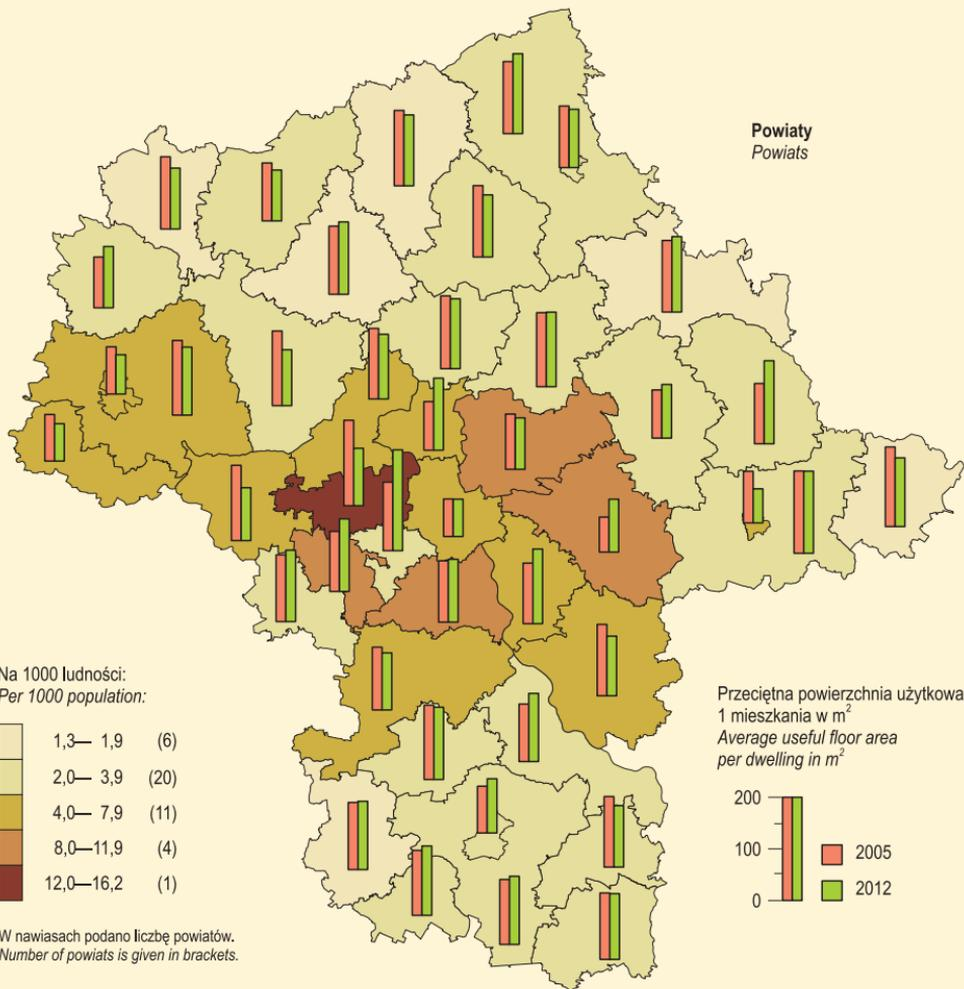
TABL. 8 (45). MIESZKANIA ODDANE DO UŻYTKOWANIA W 2012 R. (cd.)  
DWELLINGS COMPLETED IN 2012 (cont.)

| WYSZCZEGÓLNIENIE<br>SPECIFICATION                                       | Mieszkania<br>Dwellings |  | Izby<br>Rooms | Powierzchnia<br>użytkowa w m <sup>2</sup><br>Useful floor area<br>in m <sup>2</sup> |   |
|---|-------------------------|--|---------------|---|---|
|   | ogółem<br>total         | w tym w<br>budyn-<br>kach in-<br>dywidu-<br>alnych<br>of which<br>in pri-<br>vate bu-<br>ildings |               | miesz-<br>kań<br>of dwell-<br>ings  | prze-<br>cięt-<br>na<br>1 miesz-<br>kania<br>average<br>per<br>dwelling |
| <b>PODREGION (SUBREGION)<br/>WARSZAWSKI WSCHODNI<br/>(dok.) (cont.)</b> |                         |  |               |   |   |
| <b>Powiat otwocki .....</b>   | <b>525</b>              | <b>386</b>   | <b>2586</b>   | <b>75554</b>  | <b>143,9</b>  |
| Gminy miejskie:<br>Urban gminas:  |                         |  |               |   |   |
| Józefów .....   | 78                      | 78   | 463           | 15717   | 201,5   |
| Otwock .....  | 219                     | 86   | 849           | 23181   | 105,8   |
| Gmina miejsko-wiejska:<br>Urban-rural gmina:                            |                         |  |               |   |   |
| Karczew .....   | 43                      | 43   | 223           | 7225  | 168,0   |
| w tym miasto<br>of which city   | 22                      | 22   | 106           | 3206  | 145,7   |
| Gminy wiejskie:<br>Rural gminas:  |                         |  |               |   |   |
| Celestynów .....  | 36                      | 36   | 207           | 5563  | 154,5   |
| Kolbiel .....   | 25                      | 25   | 146           | 3596  | 143,8   |
| Osieck .....  | 14                      | 14   | 84            | 1999  | 142,8   |
| Sobienie-Jeziory .....  | 22                      | 20   | 119           | 3259  | 148,1   |
| Wiązowna .....  | 88                      | 84   | 495           | 15014   | 170,6   |
| <b>Powiat wołomiński .....</b>  | <b>1825</b>             | <b>778</b>   | <b>7700</b>   | <b>180955</b>   | <b>99,2</b>   |
| Gminy miejskie:<br>Urban gminas:  |                         |  |               |   |   |
| Kobyłka .....   | 168                     | 118  | 874           | 21372   | 127,2   |
| Marki .....   | 334                     | 160  | 1551          | 36852   | 110,3   |
| Ząbki .....   | 583                     | 64   | 1768          | 37107   | 63,6  |
| Zielonka .....  | 106                     | 38   | 460           | 12549   | 118,4   |
| Gminy miejsko-wiejskie:<br>Urban-rural gminas:                          |                         |  |               |   |   |
| Radzymin .....  | 321                     | 114  | 1258          | 29216   | 91,0  |
| w tym miasto<br>of which city   | 230                     | 44   | 762           | 16077   | 69,9  |
| Tłuszcz .....   | 65                      | 65   | 382           | 8765  | 134,8   |
| w tym miasto<br>of which city   | 28                      | 28   | 156           | 3558  | 127,1   |
| Wołomin .....   | 140                     | 114  | 785           | 19329   | 138,1   |
| w tym miasto<br>of which city   | 78                      | 52   | 411           | 10172   | 130,4   |
| Gminy wiejskie:<br>Rural gminas:  |                         |  |               |   |   |
| Dąbrówka .....  | 35                      | 34   | 220           | 5732  | 163,8   |
| Jadów .....   | 14                      | 14   | 82            | 1860  | 132,9   |
| Klembów .....   | 43                      | 41   | 241           | 6223  | 144,7   |
| Poświętne .....   | 11                      | 11   | 53            | 1479  | 134,5   |
| Strachówka .....  | 5                       | 5  | 26            | 471   | 94,2  |
| <b>PODREGION (SUBREGION)<br/>WARSZAWSKI<br/>ZACHODNI .....</b>          | <b>5853</b>             | <b>3351</b>  | <b>27163</b>  | <b>733056</b>   | <b>125,2</b>  |
| <b>Powiat grodzki .....</b>   | <b>856</b>              | <b>596</b>   | <b>4278</b>   | <b>119946</b>   | <b>140,1</b>  |
| Gminy miejskie:<br>Urban gminas:  |                         |  |               |   |   |
| Milanówek .....   | 80                      | 70   | 393           | 11524   | 144,1   |
| Podkowa Leśna .....   | 10                      | 10   | 75            | 3302  | 330,2   |
| Gmina miejsko-wiejska:<br>Urban-rural gmina:                            |                         |  |               |   |   |
| Grodzisk Mazowiecki...  | 500                     | 255  | 2306          | 61676   | 123,4   |
| w tym miasto<br>of which city   | 313                     | 69   | 1245          | 29944   | 95,7  |
| Gminy wiejskie:<br>Rural gminas:  |                         |  |               |   |   |
| Baranów .....   | 30                      | 30   | 176           | 4625  | 154,2   |
| Jaktorów .....  | 108                     | 108  | 617           | 17272   | 159,9   |
| Żabia Wola .....  | 128                     | 123  | 711           | 21547   | 168,3   |
| <b>Powiat grójceki .....</b>  | <b>412</b>              | <b>240</b>   | <b>1802</b>   | <b>45453</b>  | <b>110,3</b>  |
| Gminy miejsko-wiejskie:<br>Urban-rural gminas:                          |                         |  |               |   |   |
| Grójec .....  | 173                     | 69   | 710           | 16931   | 97,9  |
| w tym miasto<br>of which city   | 123                     | 19   | 434           | 9463  | 76,9  |
| Mogielnica .....  | 12                      | 12   | 66            | 1618  | 134,8   |
| w tym miasto<br>of which city   | 2                       | 2  | 12            | 423   | 211,5   |
| Nowe Miasto nad<br>Pilicą .....   | 11                      | 11   | 53            | 1809  | 164,5   |
| w tym miasto<br>of which city   | 5                       | 5  | 27            | 1108  | 221,6   |
| Warka .....   | 113                     | 56   | 404           | 9728  | 86,1  |
| w tym miasto<br>of which city   | 103                     | 46   | 352           | 8253  | 80,1  |
| Gminy wiejskie:<br>Rural gminas:  |                         |  |               |   |   |
| Belsk Duży .....  | 7                       | 7  | 41            | 1006  | 143,7   |
| Błędów .....  | 8                       | 8  | 51            | 1410  | 176,3   |
| Chynów .....  | 36                      | 36   | 202           | 4905  | 136,3   |
| Goszczyn .....  | 2                       | 2  | 12            | 484   | 242,0   |
| Jasieniec .....   | 21                      | 10   | 90            | 2292  | 109,1   |
| Pniewy .....  | 29                      | 29   | 173           | 5270  | 181,7   |

TABL. 8 (45). MIESZKANIA ODDANE DO UŻYTKOWANIA W 2012 R. (dok.)  
 DWELLINGS COMPLETED IN 2012 (cont.)

| WYSZCZEGÓLNIENIE<br>SPECIFICATION                                       | Mieszkania<br>Dwellings |  | Izby<br>Rooms | Powierzchnia<br>użytkowa w m <sup>2</sup><br>Useful floor area<br>in m <sup>2</sup> |  |
|---|-------------------------|--|---------------|---|--|
|   | ogółem<br>total         | w tym w<br>budyn-<br>kach in-<br>dywidu-<br>alnych<br>of which<br>in pri-<br>vate bu-<br>ildings |               | miesz-<br>kań<br>of dwell-<br>ings  | prze-<br>cięt-<br>na 1 miesz-<br>kania<br>average<br>per<br>dwelling |
| <b>PODREGION (SUBREGION)<br/>WARSZAWSKI ZACHODNI<br/>(cd.) (cont.)</b>  |                         |  |               |   |  |
| <b>Powiat piaseczyński</b> .....  | <b>1731</b>             | <b>917</b>   | <b>7681</b>   | <b>210391</b>   | <b>121,5</b>   |
| Gminy miejsko-wiejskie:<br>Urban-rural gminas:                          |                         |  |               |   |  |
| Góra Kalwaria .....   | 173                     | 171  | 910           | 25003   | 144,5  |
| w tym miasto .....  | 64                      | 63   | 264           | 6813  | 106,5  |
| <i>of which city</i>  |                         |  |               |   |  |
| Konstancin-Jeziorna ....  | 69                      | 61   | 450           | 16140   | 233,9  |
| w tym miasto .....  | 36                      | 35   | 252           | 9315  | 258,8  |
| <i>of which city</i>  |                         |  |               |   |  |
| Piaseczno .....   | 1037                    | 361  | 3735          | 95013   | 91,6   |
| w tym miasto .....  | 642                     | 166  | 1862          | 40418   | 63,0   |
| <i>of which city</i>  |                         |  |               |   |  |
| Tarczyn .....   | 69                      | 69   | 397           | 10857   | 157,3  |
| w tym miasto .....  | 5                       | 5  | 32            | 821   | 164,2  |
| <i>of which city</i>  |                         |  |               |   |  |
| Gminy wiejskie:<br>Rural gminas:  |                         |  |               |   |  |
| Lesznówola .....  | 284                     | 157  | 1596          | 47195   | 166,2  |
| Prądmów .....   | 99                      | 98   | 593           | 16183   | 163,5  |
| <b>Powiat pruszkowski</b> .....   | <b>458</b>              | <b>453</b>   | <b>2889</b>   | <b>89075</b>  | <b>194,5</b>   |
| Gminy miejskie:<br>Urban gminas:  |                         |  |               |   |  |
| Piastów .....   | 29                      | 29   | 183           | 5689  | 196,2  |
| Pruszków .....  | 66                      | 62   | 419           | 13616   | 206,3  |
| Gmina miejsko-wiejska:<br>Urban-rural gmina:                            |                         |  |               |   |  |
| Brwinów .....   | 104                     | 104  | 652           | 19075   | 183,4  |
| w tym miasto .....  | 25                      | 25   | 163           | 4251  | 170,0  |
| <i>of which city</i>  |                         |  |               |   |  |
| Gminy wiejskie:<br>Rural gminas:  |                         |  |               |   |  |
| Michałowice .....   | 90                      | 90   | 592           | 19416   | 215,7  |
| Nadarzyn .....  | 119                     | 118  | 735           | 21605   | 181,6  |
| Raszyn .....  | 50                      | 50   | 308           | 9674  | 193,5  |
| <b>Powiat sochaczewski</b> .....  | <b>410</b>              | <b>226</b>   | <b>1775</b>   | <b>41802</b>  | <b>102,0</b>   |
| Gmina miejska:<br>Urban gmina:  |                         |  |               |   |  |
| Sochaczew .....   | 233                     | 49   | 795           | 17519   | 75,2   |
| <b>PODREGION (SUBREGION)<br/>WARSZAWSKI ZACHODNI<br/>(dok.) (cont.)</b> |                         |  |               |   |  |
| <b>Powiat sochaczewski (dok.) (cont.)</b>                               |                         |  |               |   |  |
| Gminy wiejskie:<br>Rural gminas:  |                         |  |               |   |  |
| Brochów .....   | 12                      | 12   | 67            | 1664  | 138,7  |
| Ilów .....  | 6                       | 6  | 35            | 974   | 162,3  |
| Młodzieszyn .....   | 14                      | 14   | 79            | 2298  | 164,1  |
| Nowa Sucha .....  | 23                      | 23   | 121           | 3012  | 131,0  |
| Rybno .....   | 4                       | 4  | 23            | 554   | 138,5  |
| Sochaczew .....   | 61                      | 61   | 348           | 8379  | 137,4  |
| Teresin .....   | 57                      | 57   | 307           | 7402  | 129,9  |
| <b>Powiat warszawski<br/>zachodni</b> .....                             | <b>1769</b>             | <b>702</b>   | <b>7469</b>   | <b>196444</b>   | <b>111,0</b>   |
| Gminy miejsko-wiejskie:<br>Urban-rural gminas:                          |                         |  |               |   |  |
| Blonie .....  | 333                     | 86   | 1070          | 23749   | 71,3   |
| w tym miasto .....  | 268                     | 21   | 673           | 13860   | 51,7   |
| <i>of which city</i>  |                         |  |               |   |  |
| Łomianki .....  | 383                     | 209  | 1780          | 46858   | 122,3  |
| w tym miasto .....  | 120                     | 71   | 631           | 17140   | 142,8  |
| <i>of which city</i>  |                         |  |               |   |  |
| Ożarów Mazowiecki ....  | 727                     | 90   | 2476          | 57740   | 79,4   |
| w tym miasto .....  | 230                     | 38   | 966           | 26874   | 116,8  |
| <i>of which city</i>  |                         |  |               |   |  |
| Gminy wiejskie:<br>Rural gminas:  |                         |  |               |   |  |
| Izabelin .....  | 73                      | 73   | 495           | 16830   | 230,5  |
| Kampinos .....  | 23                      | 23   | 163           | 4217  | 183,3  |
| Leszno .....  | 71                      | 71   | 455           | 12847   | 180,9  |
| Stare Babice .....  | 159                     | 150  | 1030          | 34203   | 215,1  |
| <b>Powiat żyrardowski</b> .....   | <b>217</b>              | <b>217</b>   | <b>1269</b>   | <b>29945</b>  | <b>138,0</b>   |
| Gmina miejska:<br>Urban gmina:  |                         |  |               |   |  |
| Żyrardów .....  | 43                      | 43   | 243           | 6603  | 153,6  |
| Gmina miejsko-wiejska:<br>Urban-rural gmina:                            |                         |  |               |   |  |
| Mszczonów .....   | 43                      | 43   | 259           | 6103  | 141,9  |
| w tym miasto .....  | 13                      | 13   | 79            | 1581  | 121,6  |
| <i>of which city</i>  |                         |  |               |   |  |
| Gminy wiejskie:<br>Rural gminas:  |                         |  |               |   |  |
| Puszcza Mariańska .....   | 46                      | 46   | 264           | 5932  | 129,0  |
| Radziejowice .....  | 42                      | 42   | 240           | 5505  | 131,1  |
| Wisłtiki .....  | 43                      | 43   | 263           | 5802  | 134,9  |

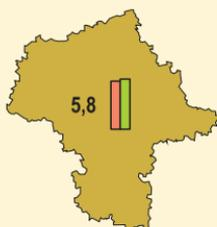
**MIESZKANIA ODDANE DO UŻYTKOWANIA W 2012 R.**  
**DWELLINGS COMPLETED IN 2012**



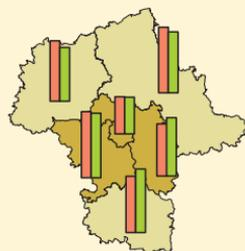
**Polska**  
*Poland*



**Województwo**  
*Voivodship*

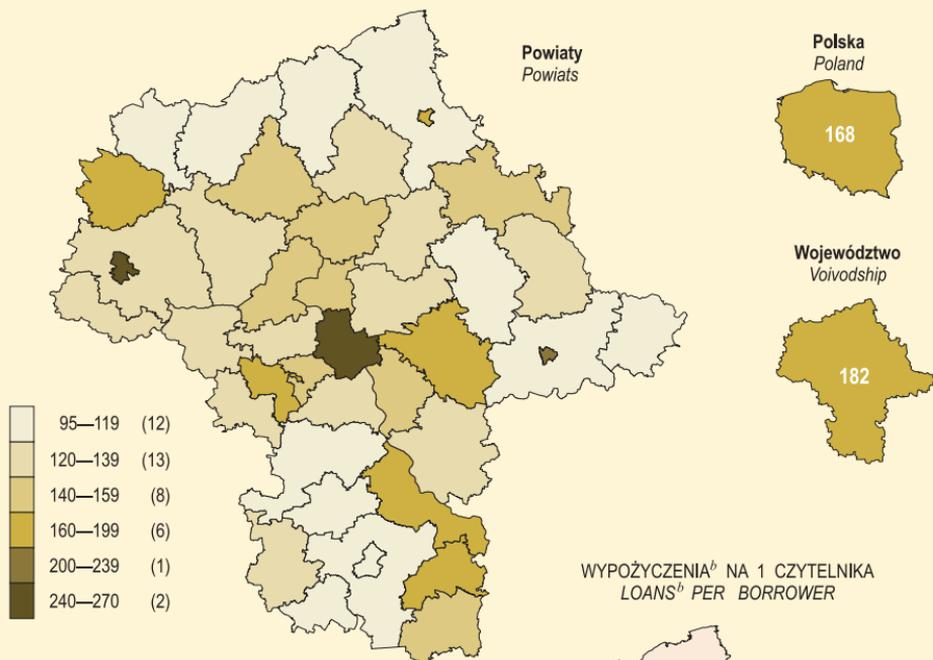


**Podregiony**  
*Subregions*

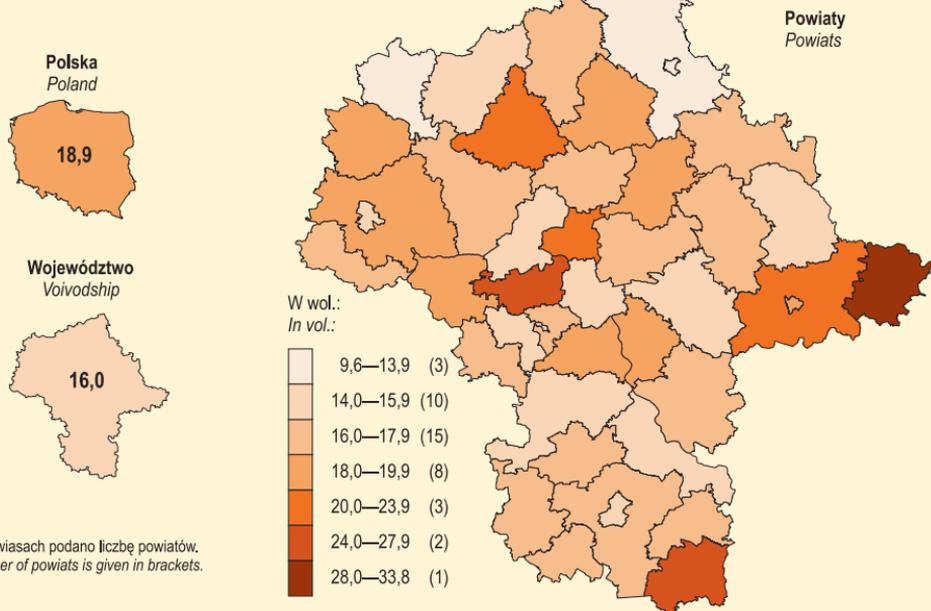


**BIBLIOTEKI PUBLICZNE<sup>a</sup> W 2012 R.**  
**PUBLIC LIBRARIES<sup>a</sup> IN 2012**

CZYTELNICY<sup>b</sup> NA 1000 LUDNOŚCI  
 BORROWERS<sup>b</sup> PER 1000 POPULATION



WYPOŻYCZENIA<sup>b</sup> NA 1 CZYTELNIKA  
 LOANS<sup>b</sup> PER BORROWER



W nawiasach podano liczbę powiatów.  
 Number of powiats is given in brackets.

<sup>a</sup> Łącznie z filiami i punktami bibliotecznymi. <sup>b</sup> W ciągu roku.  
<sup>a</sup> Including branches and library service points. <sup>b</sup> During the year.

TABL. 9 (46). MIESZKANIA ODDANE DO UŻYTKOWANIA W BUDYNKACH INDYWIDUALNYCH W 2012 R.  
DWELLINGS COMPLETED IN PRIVATE BUILDINGS IN 2012

| WYSZCZEGÓLNIENIE<br>SPECIFICATION                               | Mieszkania<br>Dwellings | Izby<br>Rooms | Powierzchnia<br>użytkowa w m <sup>2</sup><br>Useful floor area in m <sup>2</sup> |  | WYSZCZEGÓLNIENIE<br>SPECIFICATION                              | Mieszkania<br>Dwellings | Izby<br>Rooms | Powierzchnia<br>użytkowa w m <sup>2</sup><br>Useful floor area in m <sup>2</sup> |  |
|---|-------------------------|---------------|--|--|--|-------------------------|---------------|--|--|
|   |                         |               | mieszkań<br>of dwell-<br>ings  | przeciętna<br>1 miesz-<br>kania<br>average<br>per dwell-<br>ings |  |                         |               | mieszkań<br>of dwell-<br>ings  | przeciętna<br>1 miesz-<br>kania<br>average<br>per dwell-<br>ings |
| <b>WOJEWÓDZTWO .....<br/>VOIVODSHIP</b>                         | <b>11758</b>            | <b>65834</b>  | <b>1779144</b>   | <b>151,3</b>   | <b>Podregion (Subregion)<br/>radomski .....</b>                | <b>1482</b>             | <b>8005</b>   | <b>197403</b>  | <b>133,2</b>   |
| <b>Podregion (Subregion)<br/>ciechanowsko-<br/>płocki .....</b> | <b>1324</b>             | <b>6957</b>   | <b>172536</b>  | <b>130,3</b>   | Powiaty: Powiats:  |                         |               |  |  |
| Powiaty: Powiats:   |                         |               |  |  | białobrzeski .....   | 98                      | 546           | 13662  | 139,4  |
| ciechanowski .....  | 164                     | 916           | 22882  | 139,5  | kozienicki .....   | 183                     | 988           | 24067  | 131,5  |
| gostyniński .....   | 92                      | 478           | 9898   | 107,6  | lipski .....   | 77                      | 423           | 9763   | 126,8  |
| miawski .....   | 130                     | 695           | 16938  | 130,3  | przysuski .....  | 79                      | 449           | 10417  | 131,9  |
| płocki .....  | 484                     | 2539          | 63623  | 131,5  | radomski .....   | 573                     | 3043          | 75507  | 131,8  |
| płoński .....   | 183                     | 901           | 24368  | 133,2  | sztydlowiecki .....  | 96                      | 538           | 12859  | 133,9  |
| sierpecki .....   | 94                      | 507           | 12264  | 130,5  | zwoleniński .....  | 139                     | 714           | 16485  | 118,6  |
| żuromiński .....  | 52                      | 310           | 7369   | 141,7  | Miasto na prawach powiatu:<br>City with powiat status:         |                         |               |  |  |
| Miasto na prawach powiatu:<br>City with powiat status:          |                         |               |  |  | Radom .....  | 237                     | 1304          | 34643  | 146,2  |
| Płock .....   | 125                     | 611           | 15194  | 121,6  | <b>Podregion (Subregion)<br/>m.st. Warszawa .....</b>          | <b>999</b>              | <b>5214</b>   | <b>167009</b>  | <b>167,2</b>   |
| <b>Podregion (Subregion)<br/>ostrolęcko-siedlecki</b>           | <b>1683</b>             | <b>9587</b>   | <b>238985</b>  | <b>142,0</b>   | Miasto na prawach powiatu:<br>City with powiat status:         |                         |               |  |  |
| Powiaty: Powiats:   |                         |               |  |  | m.st. Warszawa .....   | 999                     | 5214          | 167009   | 167,2  |
| łosicki .....   | 54                      | 317           | 7156   | 132,5  | <b>Podregion (Subregion)<br/>warszawski<br/>wschodni .....</b> | <b>2919</b>             | <b>16529</b>  | <b>439816</b>  | <b>150,7</b>   |
| makowski .....  | 87                      | 468           | 11548  | 132,7  | Powiaty: Powiats:  |                         |               |  |  |
| ostrolęcki .....  | 279                     | 1698          | 42962  | 154,0  | garwoliński .....  | 303                     | 1715          | 43082  | 142,2  |
| ostrowski .....   | 100                     | 587           | 14538  | 145,4  | legionowski .....  | 550                     | 3284          | 91712  | 166,7  |
| przasnyski .....  | 77                      | 464           | 12947  | 168,1  | miński .....   | 649                     | 3465          | 90059  | 138,8  |
| pultuski .....  | 173                     | 910           | 23346  | 134,9  | nowodworski .....  | 253                     | 1404          | 35974  | 142,2  |
| siedlecki .....   | 189                     | 1133          | 29874  | 158,1  | otwocki .....  | 386                     | 2204          | 65792  | 170,4  |
| sokolowski .....  | 113                     | 693           | 18099  | 160,2  | wołomiński .....   | 778                     | 4457          | 113197   | 145,5  |
| węgrowski .....   | 218                     | 1104          | 22577  | 103,6  | <b>Podregion (Subregion)<br/>warszawski<br/>zachodni .....</b> | <b>3351</b>             | <b>19542</b>  | <b>563395</b>  | <b>168,1</b>   |
| wyszkowski .....  | 225                     | 1303          | 32341  | 143,7  | Powiaty: Powiats:  |                         |               |  |  |
| Miasta na prawach powiatu:<br>Cities with powiat status:        |                         |               |  |  | grodziski .....  | 596                     | 3394          | 99701  | 167,3  |
| Ostrolęka .....   | 64                      | 374           | 10890  | 170,2  | grójceki .....   | 240                     | 1273          | 34837  | 145,2  |
| Siedlce .....   | 104                     | 536           | 12707  | 122,2  | piaseczyński .....   | 917                     | 5129          | 150525   | 164,1  |
|   |                         |               |  |  | pruskowski .....   | 453                     | 2850          | 87694  | 193,6  |
|   |                         |               |  |  | sochaczewski .....   | 226                     | 1265          | 31912  | 141,2  |
|   |                         |               |  |  | warszawski zachodni  | 702                     | 4362          | 128781   | 183,4  |
|   |                         |               |  |  | żyrardowski .....  | 217                     | 1269          | 29945  | 138,0  |

TABL. 10 (47). WYBRANE WSKAŹNIKI W ZAKRESIE MIESZKAŃ ODDANYCH DO UŻYTKOWANIA W 2012 R.  
 SELECTED INDICES OF DWELLINGS COMPLETED IN 2012

| WYSZCZEGÓLNIENIE<br>SPECIFICATION                                 | Mieszkania<br>Dwellings                 |   | Izby na 1000 ludności<br>Rooms per 1000<br>population | Przeciętna powierzchnia użytkowa 1 mieszkania w m <sup>2</sup><br>Average useful floor area per dwelling in m <sup>2</sup> |   |
|---|---|---|---|--|---|
|   | na 1000 ludności<br>per 1000 population | na 1000 zawartych<br>mażeństw<br>per 1000 marriages<br>contracted |   | ogółem<br>total  | w budynkach<br>indywidualnych<br>in private buildings |
| <b>WOJEWÓDZTWO</b> .....<br><i>VOIVODSHIP</i>                     | <b>5,77</b>                             | <b>1135</b>   | <b>22,39</b>  | <b>97,7</b>  | <b>151,3</b>  |
| <b>Podregion (Subregion)</b><br><b>ciechanowsko-plocki</b> .....  | <b>3,25</b>                             | <b>592</b>  | <b>14,26</b>  | <b>104,2</b>   | <b>130,3</b>  |
| Powiaty: <i>Powiats:</i>  |   |   |   |  |   |
| ciechanowski .....  | 1,80                                    | 336   | 10,03   | 139,5  | 139,5   |
| gostyniński .....   | 4,51                                    | 909   | 17,16   | 72,3   | 107,6   |
| mławski .....   | 3,02                                    | 495   | 12,69   | 98,0   | 130,3   |
| plocki.....   | 4,46                                    | 819   | 23,39   | 131,1  | 131,5   |
| płoński .....   | 3,00                                    | 608   | 12,38   | 107,7  | 133,2   |
| sierpecki .....   | 2,05                                    | 374   | 10,35   | 118,1  | 130,5   |
| żuromiński .....  | 1,79                                    | 288   | 9,18  | 117,6  | 141,7   |
| Miasto na prawach powiatu:<br><i>City with powiat status:</i>     |   |   |   |  |   |
| Plock.....  | 4,09                                    | 724   | 13,76   | 75,8   | 121,6   |
| <b>Podregion (Subregion)</b><br><b>ostrolęcko-siedlecki</b> ..... | <b>3,03</b>                             | <b>532</b>  | <b>15,09</b>  | <b>118,5</b>   | <b>142,0</b>  |
| Powiaty: <i>Powiats:</i>  |   |   |   |  |   |
| łosicki.....  | 1,67                                    | 283   | 9,78  | 132,5  | 132,5   |
| makowski .....  | 2,18                                    | 352   | 10,86   | 119,7  | 132,7   |
| ostrolęcki .....  | 3,19                                    | 563   | 19,42   | 154,1  | 154,0   |
| ostrowski .....   | 1,33                                    | 262   | 7,80  | 145,4  | 145,4   |
| przasnyski.....   | 1,87                                    | 318   | 10,17   | 136,9  | 168,1   |
| pułtuski .....  | 3,41                                    | 618   | 17,88   | 134,9  | 134,9   |
| siedlecki.....  | 2,31                                    | 399   | 13,83   | 158,1  | 158,1   |
| sokolowski .....  | 2,00                                    | 333   | 12,28   | 160,2  | 160,2   |
| węgrowski.....  | 3,21                                    | 534   | 16,25   | 103,6  | 103,6   |
| wyszkowski.....   | 3,05                                    | 532   | 17,66   | 143,7  | 143,7   |
| Miasta na prawach powiatu:<br><i>Cities with powiat status:</i>   |   |   |   |  |   |
| Ostrolęka .....   | 2,40                                    | 438   | 10,94   | 112,6  | 170,2   |
| Siedlce.....  | 7,95                                    | 1472  | 26,59   | 65,7   | 122,2   |

TABL. 10 (47). WYBRANE WSKAŹNIKI W ZAKRESIE MIESZKAŃ ODDANYCH DO UŻYTKOWANIA W 2012 R. (dok.)  
 SELECTED INDICES OF DWELLINGS COMPLETED IN 2012 (cont.)

| WYSZCZEGÓLNIENIE<br>SPECIFICATION                        | Mieszkania<br>Dwellings                 |  | Izby na 1000 ludności<br>Rooms per 1000<br>population | Przeciętna powierzchnia użytkowa 1 mieszkania w m <sup>2</sup><br>Average useful floor area per dwelling in m <sup>2</sup> |   |
|--|---|--|---|--|---|
|  | na 1000 ludności<br>per 1000 population | na 1000 zawartych<br>małżeństw<br>per 1000 marriages<br>contracted |   | ogółem<br>total  | w budynkach<br>indywidualnych<br>in private buildings |
| <b>Podregion (Subregion)<br/>radomski.....</b>           | <b>2,74</b>                             | <b>465</b>   | <b>13,92</b>  | <b>123,6</b>   | <b>133,2</b>  |
| Powiaty: Powiats:  |   |  |   |  |   |
| białobrzescki.....                                       | 2,90                                    | 464  | 16,15   | 139,4  | 139,4   |
| kozienicki.....  | 2,93                                    | 442  | 15,84   | 131,5  | 131,5   |
| lipski.....  | 2,13                                    | 341  | 11,71   | 126,8  | 126,8   |
| przysuski.....   | 1,82                                    | 286  | 10,35   | 131,9  | 131,9   |
| radomski.....  | 3,81                                    | 659  | 20,24   | 131,8  | 131,8   |
| sztydlowiecki.....                                       | 2,36                                    | 393  | 13,21   | 133,9  | 133,9   |
| zwoleński.....   | 3,75                                    | 591  | 19,25   | 118,6  | 118,6   |
| Miasto na prawach powiatu:<br>City with powiat status:   |   |  |   |  |   |
| Radom.....   | 2,10                                    | 387  | 9,00  | 104,5  | 146,2   |
| <b>Podregion (Subregion)<br/>m.st. Warszawa.....</b>     | <b>7,89</b>                             | <b>1746</b>  | <b>22,67</b>  | <b>71,9</b>  | <b>167,2</b>  |
| Miasto na prawach powiatu:<br>City with powiat status:   |   |  |   |  |   |
| m.st. Warszawa.....                                      | 7,89                                    | 1746   | 22,67   | 71,9   | 167,2   |
| <b>Podregion (Subregion)<br/>warszawski wschodni....</b> | <b>6,52</b>                             | <b>1277</b>  | <b>29,64</b>  | <b>113,5</b>   | <b>150,7</b>  |
| Powiaty: Powiats:  |   |  |   |  |   |
| garwoliński.....   | 4,08                                    | 620  | 19,72   | 114,9  | 142,2   |
| legionowski.....   | 7,19                                    | 1611   | 36,82   | 138,8  | 166,7   |
| miński.....  | 8,29                                    | 1465   | 35,31   | 101,9  | 138,8   |
| nowodworski.....   | 4,41                                    | 880  | 22,18   | 125,1  | 142,2   |
| otwocki.....   | 4,32                                    | 907  | 21,26   | 143,9  | 170,4   |
| wolomiński.....  | 8,14                                    | 1780   | 34,34   | 99,2   | 145,5   |
| <b>Podregion (Subregion)<br/>warszawski zachodni....</b> | <b>7,50</b>                             | <b>1572</b>  | <b>34,83</b>  | <b>125,2</b>   | <b>168,1</b>  |
| Powiaty: Powiats:  |   |  |   |  |   |
| grodziski.....   | 9,85                                    | 2206   | 49,22   | 140,1  | 167,3   |
| grójecki.....  | 4,18                                    | 730  | 18,29   | 110,3  | 145,2   |
| piaseczyński.....  | 10,33                                   | 2408   | 45,84   | 121,5  | 164,1   |
| pruskowski.....  | 2,93                                    | 637  | 18,48   | 194,5  | 193,6   |
| sochaczewski.....  | 4,82                                    | 915  | 20,85   | 102,0  | 141,2   |
| warszawski zachodni.....                                 | 16,24                                   | 3517   | 68,58   | 111,0  | 183,4   |
| żyrardowski.....   | 2,83                                    | 568  | 16,56   | 138,0  | 138,0   |

TABL. 11 (48). MIESZKANIA ODDANE DO UŻYTKOWANIA WEDŁUG FORM BUDOWNICTWA W 2012 R.  
 DWELLINGS COMPLETED BY FORMS CONSTRUCTION IN 2012

| WYSZCZEGÓLNIENIE<br>SPECIFICATION                                 | Mieszkania<br>Dwellings |  |  |                         | Powierzchnia użytkowa mieszkań w m <sup>2</sup><br>Useful floor area in m <sup>2</sup> |  |  |                         |
|---|-------------------------|--|--|-------------------------|--|--|--|-------------------------|
|   | ogółem<br>total         | w tym budownictwo<br>of which construction |  |                         | ogółem<br>total  | w tym budownictwo<br>of which construction |  |                         |
|   |                         | spółdzielcze<br>cooperative                | przeznaczone<br>na sprzedaż<br>lub wynajem<br>for sale or rent | indywidualne<br>private |  | spółdzielcze<br>cooperative                | przeznaczone<br>na sprzedaż<br>lub wynajem<br>for sale or rent | indywidualne<br>private |
| <b>WOJEWÓDZTWO</b> .....<br><i>VOIVODSHIP</i>                     | <b>30554</b>            | <b>1440</b>                                | <b>16458</b>   | <b>11758</b>            | <b>2984896</b>   | <b>90681</b>                               | <b>1075003</b>   | <b>1779144</b>          |
| <b>Podregion (Subregion)</b><br><b>ciechanowsko-plocki</b> .....  | <b>2049</b>             | <b>41</b>                                  | <b>593</b>   | <b>1324</b>             | <b>213436</b>  | <b>2167</b>                                | <b>34858</b>   | <b>172536</b>           |
| Powiaty: <i>Powiats:</i>  |                         |  |  |                         |  |  |  |                         |
| ciechanowski.....   | 164                     | —  | —  | 164                     | 22882  | —  | —  | 22882                   |
| gostyniński.....  | 211                     | —  | 101  | 92                      | 15248  | —  | 4722   | 9898                    |
| mławski.....  | 225                     | —  | 95   | 130                     | 22045  | —  | 5107   | 16938                   |
| plocki.....   | 493                     | —  | 9  | 484                     | 64641  | —  | 1018   | 63623                   |
| płoński.....  | 267                     | —  | 59   | 183                     | 28746  | —  | 2876   | 24368                   |
| sierpecki.....  | 110                     | —  | 16   | 94                      | 12995  | —  | 731  | 12264                   |
| żuromiński.....   | 72                      | —  | 8  | 52                      | 8468   | —  | 853  | 7369                    |
| Miasto na prawach powiatu:<br><i>City with powiat status:</i>     |                         |  |  |                         |  |  |  |                         |
| Plock.....  | 507                     | 41   | 305  | 125                     | 38411  | 2167                                       | 19551  | 15194                   |
| <b>Podregion (Subregion)</b><br><b>ostrolęcko-siedlecki</b> ..... | <b>2293</b>             | <b>—</b>                                   | <b>408</b>   | <b>1683</b>             | <b>271734</b>  | <b>—</b>                                   | <b>23076</b>   | <b>238985</b>           |
| Powiaty: <i>Powiats:</i>  |                         |  |  |                         |  |  |  |                         |
| łosicki.....  | 54                      | —  | —  | 54                      | 7156   | —  | —  | 7156                    |
| makowski.....   | 102                     | —  | 15   | 87                      | 12212  | —  | 664  | 11548                   |
| ostrolęcki.....   | 280                     | —  | 1  | 279                     | 43137  | —  | 175  | 42962                   |
| ostrowski.....  | 100                     | —  | —  | 100                     | 14538  | —  | —  | 14538                   |
| przasnyski.....   | 101                     | —  | —  | 77                      | 13824  | —  | —  | 12947                   |
| pultuski.....   | 175                     | —  | 1  | 173                     | 23601  | —  | 99   | 23346                   |
| siedlecki.....  | 189                     | —  | —  | 189                     | 29874  | —  | —  | 29874                   |
| sokolowski.....   | 113                     | —  | —  | 113                     | 18099  | —  | —  | 18099                   |
| węgrowski.....  | 218                     | —  | —  | 218                     | 22577  | —  | —  | 22577                   |
| wyszkowski.....   | 225                     | —  | —  | 225                     | 32341  | —  | —  | 32341                   |
| Miasta na prawach powiatu:<br><i>Cities with powiat status:</i>   |                         |  |  |                         |  |  |  |                         |
| Ostrolęka.....  | 128                     | —  | —  | 64                      | 14410  | —  | —  | 10890                   |
| Siedlce.....  | 608                     | —  | 391  | 104                     | 39965  | —  | 22138  | 12707                   |

TABL. 11 (48): MIESZKANIA ODDANE DO UŻYTKOWANIA WEDŁUG FORM BUDOWNICTWA W 2012 R. (dok.)  
 DWELLINGS COMPLETED BY FORMS CONSTRUCTION IN 2012 (cont.)

| WYSZCZEGÓLNIENIE<br>SPECIFICATION                      | Mieszkania<br>Dwellings |  |  |                         | Powierzchnia użytkowa mieszkań w m <sup>2</sup><br>Useful floor area in m <sup>2</sup> |  |  |                         |
|--|-------------------------|--|--|-------------------------|--|--|--|-------------------------|
|  | ogółem<br>total         | w tym budownictwo<br>of which construction |  |                         | ogółem<br>total  | w tym budownictwo<br>of which construction |  |                         |
|  |                         | spółdzielcze<br>cooperative                | przeznaczone<br>na sprzedaż<br>lub wynajem<br>for sale or rent | indywidualne<br>private |  | spółdzielcze<br>cooperative                | przeznaczone<br>na sprzedaż<br>lub wynajem<br>for sale or rent | indywidualne<br>private |
| <b>Podregion (Subregion)</b>                           |                         |  |  |                         |  |  |  |                         |
| <b>radomski</b> .....                                  | 1707                    | —  | 225  | 1482                    | 211028   | —  | 13625  | 197403                  |
| Powiaty: Powiats:                                      |                         |  |  |                         |  |  |  |                         |
| bialobrzeski.....                                      | 98                      | —  | —  | 98                      | 13662  | —  | —  | 13662                   |
| kozienicki.....  | 183                     | —  | —  | 183                     | 24067  | —  | —  | 24067                   |
| lipski.....  | 77                      | —  | —  | 77                      | 9763   | —  | —  | 9763                    |
| przysuski.....   | 79                      | —  | —  | 79                      | 10417  | —  | —  | 10417                   |
| radomski.....  | 573                     | —  | —  | 573                     | 75507  | —  | —  | 75507                   |
| szydlowiecki.....                                      | 96                      | —  | —  | 96                      | 12859  | —  | —  | 12859                   |
| zwoleński.....   | 139                     | —  | —  | 139                     | 16485  | —  | —  | 16485                   |
| Miasto na prawach powiatu:<br>City with powiat status: |                         |  |  |                         |  |  |  |                         |
| Radom.....   | 462                     | —  | 225  | 237                     | 48268  | —  | 13625  | 34643                   |
| <b>Podregion (Subregion)</b>                           |                         |  |  |                         |  |  |  |                         |
| <b>m.st. Warszawa</b> .....                            | 13496                   | 1293                                       | 10826  | 999                     | 970442   | 82939                                      | 704080   | 167009                  |
| Miasto na prawach powiatu:<br>City with powiat status: |                         |  |  |                         |  |  |  |                         |
| m.st. Warszawa.....                                    | 13496                   | 1293                                       | 10826  | 999                     | 970442   | 82939                                      | 704080   | 167009                  |
| <b>Podregion (Subregion)</b>                           |                         |  |  |                         |  |  |  |                         |
| <b>warszawski wschodni</b> .....                       | 5156                    | 48   | 2107   | 2919                    | 585200   | 2310                                       | 138947   | 439816                  |
| Powiaty: Powiats:                                      |                         |  |  |                         |  |  |  |                         |
| garwoliński.....                                       | 443                     | 48   | 92   | 303                     | 50912  | 2310                                       | 5520   | 43082                   |
| legionowski.....                                       | 786                     | —  | 236  | 550                     | 109058   | —  | 17346  | 91712                   |
| miński.....  | 1232                    | —  | 501  | 649                     | 125545   | —  | 31359  | 90059                   |
| nowodworski.....                                       | 345                     | —  | 92   | 253                     | 43176  | —  | 7202   | 35974                   |
| otwocki.....   | 525                     | —  | 139  | 386                     | 75554  | —  | 9762   | 65792                   |
| wołomiński.....  | 1825                    | —  | 1047   | 778                     | 180955   | —  | 67758  | 113197                  |
| <b>Podregion (Subregion)</b>                           |                         |  |  |                         |  |  |  |                         |
| <b>warszawski zachodni</b> .....                       | 5853                    | 58   | 2299   | 3351                    | 733056   | 3265                                       | 160417   | 563395                  |
| Powiaty: Powiats:                                      |                         |  |  |                         |  |  |  |                         |
| grodziski.....   | 856                     | 58   | 202  | 596                     | 119946   | 3265                                       | 16980  | 99701                   |
| grójecki.....  | 412                     | —  | 161  | 240                     | 45453  | —  | 9970   | 34837                   |
| piaseczyński.....                                      | 1731                    | —  | 765  | 917                     | 210391   | —  | 58109  | 150525                  |
| pruszkowski.....                                       | 458                     | —  | 5  | 453                     | 89075  | —  | 1381   | 87694                   |
| sochaczewski.....                                      | 410                     | —  | 184  | 226                     | 41802  | —  | 9890   | 31912                   |
| warszawski zachodni.....                               | 1769                    | —  | 982  | 702                     | 196444   | —  | 64087  | 128781                  |
| żyrardowski.....                                       | 217                     | —  | —  | 217                     | 29945  | —  | —  | 29945                   |

### Uwagi ogólne

1. System edukacji w Polsce funkcjonuje zgodnie z ustawą z dnia 7 IX 1991 r. o systemie oświaty (tekst jednolity: Dz.U. z 2004 r. Nr 256, poz. 2572 z późn. zm.) oraz ustawą z dnia 27 VII 2005 r. — Prawo o szkolnictwie wyższym (Dz.U. Nr 164, poz. 1365 z późn. zm.).

2. Wśród szkół objętych systemem oświaty funkcjonują:  
— od roku szkolnego 1999/2000 6-letnie **szkoły podstawowe** oraz 3-letnie **gimnazja** (powstałe w miejsce 8-letnich szkół podstawowych), w których nauka jest obowiązkowa,  
— od roku szkolnego 2002/03 **szkoły ponadgimnazjalne**, tj. 2—3-letnie zasadnicze szkoły zawodowe, 3-letnie licea ogólnokształcące i profilowane, 4-letnie technika oraz od roku szkolnego 2004/05 szkoły dla absolwentów zasadniczych szkół zawodowych (tj. 2-letnie uzupełniające licea ogólnokształcące i 3-letnie technika uzupełniające) i 3-letnie szkoły specjalne przysposabiające do pracy; do szkół ponadgimnazjalnych zalicza się również szkoły artystyczne dające uprawnienia zawodowe oraz szkoły policealne; ponadto szkoły ponadpodstawowe dla absolwentów 8-letniej szkoły podstawowej działające do zakończenia cyklu kształcenia, ujmowano odpowiednio w szkołach ponadgimnazjalnych (zasadniczych zawodowych, liceach ogólnokształcących i technikach).

Ponadto od 1 IX 2011 r. wprowadzono obowiązek odbycia rocznego przygotowania przedszkolnego przez dzieci w wieku 5 lat (w latach szkolnych 2004/05—2010/11 — w wieku 6 lat) w placówkach wychowania przedszkolnego, tj. w oddziałach przedszkolnych w szkołach podstawowych i przedszkolach (łącznie ze specjalnymi) oraz od roku szkolnego 2008/09 — w zespołach wychowania przedszkolnego i punktach przedszkolnych.

Od roku szkolnego 2009/10 dzieci 6-letnie na wniosek rodziców mogą rozpocząć naukę w I klasie szkoły podstawowej.

3. Informacje dotyczące szkół artystycznych dających uprawnienia zawodowe dotyczą **ogólnokształcących szkół artystycznych**, które prezentuje się z wyłączeniem szkół realizujących wyłącznie kształcenie artystyczne.

4. Prezentowane w dziale dane dotyczą m.in.: wychowania przedszkolnego, szkół dla dzieci i młodzieży, szkół policealnych oraz szkół dla dorosłych.

5. Dane obejmują szkoły i placówki prowadzone przez jednostki administracji centralnej (rządowej), jednostki samorządu terytorialnego (gminy, powiaty i województwa) oraz inne osoby prawne i fizyczne.

### General notes

1. The educational system in Poland functions according to the Education System Law dated 7 IX 1991 (unified text: Journal of Laws 2004 No. 256, item 2572 with later amendments) and the Higher Education Law dated 27 VII 2005 (Journal of Laws No. 164, item 1365 with later amendments).

2. Among schools covered by the educational system, there are:

— since the 1999/2000 school year 6-year **primary schools** and 3-year **lower secondary schools** (which replaced 8-year primary schools), where education is compulsory,

— since the 2002/03 school year **upper secondary schools**, i.e. 2—3-year basic vocational schools, 3-year general secondary schools and specialized secondary schools, 4-year technical secondary schools, as well as since the 2004/05 school year supplementary schools for graduates from basic vocational schools (i.e. 2-year supplementary general secondary schools and 3-year supplementary technical secondary schools), and 3-year special job-training schools; upper secondary schools include also art schools leading to professional certification and post-secondary schools; moreover upper secondary (post-primary) schools for graduates from 8-year primary school operating until the end of the education cycle were included respectively in the structure of upper secondary schools (basic vocational schools, general secondary schools and technical secondary schools).

Moreover, since 1 IX 2011 an obligatory 1-year pre-primary education has been introduced for children at the age of 5 (in 2004/05—2010/11 school years children at the age of 6) in pre-primary education establishments i.e. in pre-primary sections of primary schools and nursery schools (including special schools and special nursery schools) as well as since the 2008/09 school year in pre-primary education groups and pre-primary points.

Since the 2009/10 school year, upon the request of parents, children at the age of 6 can start education in the first grade of primary school.

3. Information regarding art schools leading to professional certification refers exclusively to **general art schools**, excluding schools providing art education only.

4. Data, presented in the chapter are, among others related to: pre-primary education, schools for children and youth, post-secondary schools and schools for adults.

5. Data include schools and establishments managed by central (government) administration entities and local self-government entities (gminas, powiats and voivodships) as well as by other legal and private persons.

6. Szkoły i placówki mogą być publiczne, niepubliczne oraz niepubliczne o uprawnieniach szkół publicznych. Szkoła niepubliczna może uzyskać uprawnienia szkoły publicznej, jeżeli realizuje minimum programowe oraz stosuje zasady klasyfikowania i promowania uczniów ustalone przez Ministra Edukacji Narodowej, umożliwiające uzyskanie świadectw lub dyplomów państwowych. Jednostki administracji centralnej (rządowej) i jednostki samorządu terytorialnego mogą prowadzić tylko szkoły publiczne. Szkoły podstawowe i gimnazja mogą być tylko publiczne lub niepubliczne o uprawnieniach szkół publicznych.

7. **Szkoły dla dzieci i młodzieży** (łącznie ze specjalnymi) obejmują:

- 1) szkoły podstawowe, w tym szkoły sportowe i mistrzostwa sportowego (bez szkół specjalnych), szkoły filialne (bez szkół specjalnych), szkoły artystyczne, niedające uprawnień zawodowych (bez szkół specjalnych) realizujące jednocześnie program szkoły podstawowej;
- 2) gimnazja, w tym szkoły sportowe i mistrzostwa sportowego (bez szkół specjalnych);
- 3) zasadnicze szkoły zawodowe;
- 4) licea ogólnokształcące, w tym szkoły sportowe i mistrzostwa sportowego (bez szkół specjalnych);
- 5) uzupełniające licea ogólnokształcące na podbudowie programowej zasadniczej szkoły zawodowej — stopniowo likwidowane; w roku szkolnym 2012/13 po raz pierwszy brak naboru do klas pierwszych;
- 6) licea profilowane — stopniowo likwidowane; w roku szkolnym 2012/13 po raz pierwszy brak naboru do klas pierwszych;
- 7) technika;
- 8) technika uzupełniająca na podbudowie programowej zasadniczej szkoły zawodowej — stopniowo likwidowane; w roku szkolnym 2012/13 po raz pierwszy brak naboru do klas pierwszych;
- 9) ogólnokształcące szkoły artystyczne dające uprawnienia zawodowe (bez szkół specjalnych);
- 10) szkoły specjalne przysposabiające do pracy.

8. **Szkoły policealne** — kształcące w formie dziennej, wieczorowej i zaocznej oraz od roku szkolnego 2008/09 również w formie stacjonarnej i na odległość — obejmują:

- 1) szkoły policealne (1-, 2- lub 3-letnie), łącznie ze szkołami specjalnymi;
- 2) nauczycielskie kolegia języków obcych (3-letnie) oraz kolegia nauczycielskie (3-letnie), w których absolwentom nie nadaje się tytułu licencjata;
- 3) kolegia pracowników służb społecznych (3-letnie) — od roku szkolnego 2005/06.

6. *Schools and establishments can be public, non-public and non-public with the competence of a public school. A non-public school can obtain the competence of a public school, if it implements the minimum programme as well as applies the principles of classifying and promoting pupils and students as established by the Minister of National Education, allowing students to obtain state certificates or diplomas. Central (government) administration entities and local self-government entities can administer public schools only. Primary schools and lower secondary schools can be public schools, or non-public schools with the competence of public schools only.*

7. **Schools for children and youth** (including special schools) include:

- 1) *primary schools, of which sports schools and athletic schools (excluding special schools), branch schools (excluding special schools), art schools not leading to professional certification (excluding special schools) simultaneously conducting a primary school programme;*
- 2) *lower secondary schools, of which sports schools and athletic schools (excluding special schools);*
- 3) *basic vocational schools;*
- 4) *general secondary schools, of which sports schools and athletic schools (excluding special schools);*
- 5) *supplementary general schools based on the programme of basic vocational school — phased out; in the 2012/13 school year for the first time there was not recruitment to the 1st grade;*
- 6) *specialized secondary schools — phased out; in the 2012/13 school year for the first time there was not recruitment to the 1st grade;*
- 7) *technical secondary schools;*
- 8) *supplementary technical schools based on the programme of basic vocational school — phased out; in the 2012/13 school year for the first time there was not recruitment to the 1st grade;*
- 9) *general art schools leading to professional certification (excluding special schools);*
- 10) *special job-training schools.*

8. **Post-secondary schools** — educating in day, evening and weekend form, since the 2008/09 school year also full-time and distance form — include:

- 1) *post-secondary schools (1-, 2- or 3-year), including special schools;*
- 2) *foreign language teacher training colleges (3-year) as well as teacher training colleges (3-year), in which graduates do not receive the title of licentiate;*
- 3) *colleges of social work (3-year) — since the 2005/06 school year.*

**9. Szkoły dla dorosłych** — kształcące w formie zaocznej oraz od roku szkolnego 2008/09 również w formie stacjonarnej i na odległość — obejmują:

- 1) szkoły podstawowe dla dorosłych;
- 2) gimnazja dla dorosłych;
- 3) zasadnicze szkoły zawodowe dla dorosłych — stopniowo likwidowane; w roku szkolnym 2012/13 po raz pierwszy brak naboru do klas pierwszych;
- 4) licea ogólnokształcące dla dorosłych;
- 5) uzupełniające licea ogólnokształcące dla dorosłych na podbudowie programowej zasadniczej szkoły zawodowej — stopniowo likwidowane; w roku szkolnym 2012/13 po raz pierwszy brak naboru do klas pierwszych;
- 6) licea profilowane dla dorosłych — stopniowo likwidowane; w roku szkolnym 2012/13 po raz pierwszy brak naboru do klas pierwszych;
- 7) technika dla dorosłych — stopniowo likwidowane; w roku szkolnym 2012/13 po raz pierwszy brak naboru do klas pierwszych;
- 8) technika uzupełniająca dla dorosłych na podbudowie programowej zasadniczej szkoły zawodowej.

**10. Szkoły specjalne** organizowane są dla dzieci i młodzieży ze specjalnymi potrzebami edukacyjnymi, w tym dla młodzieży niepełnosprawnej. Kształcenie może być realizowane w systemie szkolnym lub w formie indywidualnej. Kształcenie specjalne odbywa się w szkołach ogólnodostępnych (w których tworzone są oddziały specjalne lub klasy integracyjne i ogólnodostępne), w funkcjonujących samodzielnie szkołach specjalnych oraz w specjalnych ośrodkach szkolno-wychowawczych, innych placówkach oświatowo-wychowawczych lub w placówkach wykonujących działalność leczniczą (do roku szkolnego 2011/12 określanych jako zakłady opieki zdrowotnej; łącznie z zakładami lecznictwa uzdrowiskowego).

**11. Placówki wychowania przedszkolnego** są to placówki opiekuńczo-wychowawcze, przeznaczone dla dzieci w wieku od lat 3 do rozpoczęcia przez nie nauki w szkole podstawowej, zapewniające dzieciom opiekę oraz mające na celu przygotowanie ich do nauki w szkole.

Do placówek wychowania przedszkolnego zaliczono przedszkola, oddziały przedszkolne przy szkołach podstawowych, a od roku szkolnego 2008/09 również zespoły wychowania przedszkolnego i punkty przedszkolne.

**12.** Dane dotyczące wychowania przedszkolnego oraz szkół podano według stanu na początku roku szkolnego; dane o absolwentach — na koniec roku szkolnego.

**13.** Prezentowane informacje opracowano na podstawie systemu informacji oświatowej administrowanego przez Ministerstwo Edukacji Narodowej.

**9. Schools for adults** — educating in weekend form, since the 2008/09 school year also full-time and distance from — include:

- 1) primary schools for adults;
- 2) lower secondary schools for adults;
- 3) basic vocational schools for adults — phased out; in the 2012/13 school year for the first time there was not recruitment to the 1st grade;
- 4) general secondary schools for adults;
- 5) supplementary general schools for adults based on the programme of basic vocational school — phased out; in the 2012/13 school year for the first time there was not recruitment to the 1st grade;
- 6) specialized secondary schools for adults — phased out; in the 2012/13 school year for the first time there was not recruitment to the 1st grade;
- 7) technical secondary schools for adults — phased out; in the 2012/13 school year for the first time there was not recruitment to the 1st grade;
- 8) supplementary technical schools for adults based on the programme of basic vocational school.

**10. Special schools** are organized for disabled children and youth with special educational needs. Education may be conducted within the school system or individually. Special education occurs in special schools operating independently, in mainstream schools (in which special or integrational and mainstream sections are established) as well as in special educational centres, other educational institutions or in the units performing health care activities (until the 2011/12 school year defined as health care institutions; including health resorts treatment).

**11. Pre-primary education establishments** are care and educational centres designated for children 3 of age until beginning education in primary school secured children for care and aimed at preparation to education in school.

Pre-primary education establishments include nursery schools, pre-primary sections in primary schools, since the 2008/09 school year also pre-primary education groups and pre-primary points.

**12.** Data regarding pre-primary education as well as schools, concern the beginning of the school year; data concerning graduates — the end of the school year.

**13.** Presented information is completed on the basis of the Educational Information System, administered by the Ministry of National Education.

TABL. 1 (49). SZKOŁY PODSTAWOWE<sup>a</sup> DLA DZIECI I MŁODZIEŻY W ROKU SZKOLNYM 2012/13  
 PRIMARY SCHOOLS<sup>a</sup> FOR CHILDREN AND YOUTH IN 2012/13 SCHOOL YEAR

| WYSZCZEGÓLNIENIE<br>SPECIFICATION                          | Szkoły<br>Schools | Pomieszczenia szkolne<br>Classrooms | Oddziały<br>Sections | Uczniowie Pupils |                      |                      | Absolwenci <sup>b</sup><br>Graduates <sup>b</sup> | w tym kobiety<br>of which females |
|--|-------------------|-------------------------------------|----------------------|------------------|----------------------|----------------------|---|-----------------------------------|
|  |                   |                                     |                      | ogółem<br>total  | z ogółem<br>of total |                      |   |                                   |
|  |                   |                                     |                      |                  | kobiety<br>females   | I klasa<br>1st grade | ogółem<br>total                                   |                                   |
| <b>WOJEWÓDZTWO.....</b><br><b>VOIVODSHIP</b>               | <b>1745</b>       | <b>23821</b>                        | <b>17017</b>         | <b>312102</b>    | <b>152936</b>        | <b>51305</b>         | <b>49436</b>                                      | <b>24223</b>                      |
| <b>PODREGION (SUBREGION)</b><br><b>CIECHANOWSKO-PŁOCKI</b> | <b>257</b>        | <b>3398</b>                         | <b>2269</b>          | <b>37418</b>     | <b>18099</b>         | <b>5976</b>          | <b>6671</b>                                       | <b>3276</b>                       |
| <b>Powiat ciechanowski.....</b>                            | <b>32</b>         | <b>443</b>                          | <b>302</b>           | <b>5307</b>      | <b>2587</b>          | <b>841</b>           | <b>979</b>  | <b>474</b>                        |
| Gmina miejska: Urban gmina:                                |                   |                                     |                      |                  |                      |                      |   |                                   |
| Ciechanów.....   | 7                 | 162                                 | 120                  | 2705             | 1298                 | 435                  | 492   | 242                               |
| Gmina miejsko-wiejska:<br>Urban-rural gmina:               |                   |                                     |                      |                  |                      |                      |   |                                   |
| Głinojeck.....   | 4                 | 43                                  | 29                   | 493              | 247                  | 85                   | 100   | 47                                |
| w tym miasto of which city                                 | 1                 | 21                                  | 18                   | 373              | 193                  | 65                   | 78  | 40                                |
| Gminy wiejskie: Rural gminas:                              |                   |                                     |                      |                  |                      |                      |   |                                   |
| Ciechanów.....   | 3                 | 24                                  | 18                   | 185              | 84                   | 29                   | 37  | 20                                |
| Golymin-Ośrodek.....                                       | 2                 | 29                                  | 18                   | 263              | 143                  | 42                   | 42  | 18                                |
| Grudusk.....   | 2                 | 24                                  | 17                   | 242              | 129                  | 41                   | 46  | 19                                |
| Ojrzeń.....  | 4                 | 43                                  | 24                   | 277              | 134                  | 41                   | 52  | 24                                |
| Opinogóra Górna.....                                       | 3                 | 28                                  | 22                   | 322              | 152                  | 52                   | 56  | 26                                |
| Regimin.....   | 3                 | 36                                  | 23                   | 320              | 152                  | 52                   | 58  | 31                                |
| Sońsk.....   | 4                 | 54                                  | 31                   | 500              | 248                  | 64                   | 96  | 47                                |
| <b>Powiat gostyński.....</b>                               | <b>17</b>         | <b>242</b>                          | <b>144</b>           | <b>2551</b>      | <b>1221</b>          | <b>438</b>           | <b>441</b>  | <b>221</b>                        |
| Gmina miejska: Urban gmina:                                |                   |                                     |                      |                  |                      |                      |   |                                   |
| Gostynin.....  | 3                 | 71                                  | 46                   | 1073             | 518                  | 191                  | 177   | 80                                |
| Gminy wiejskie: Rural gminas:                              |                   |                                     |                      |                  |                      |                      |   |                                   |
| Gostynin.....  | 8                 | 90                                  | 49                   | 683              | 326                  | 111                  | 115   | 58                                |
| Pacyna.....  | 1                 | 10                                  | 7                    | 141              | 62                   | 34                   | 34  | 22                                |
| Sanniki.....   | 3                 | 48                                  | 25                   | 359              | 171                  | 52                   | 52  | 28                                |
| Szczawin Kościelny.....                                    | 2                 | 23                                  | 17                   | 295              | 144                  | 50                   | 63  | 33                                |
| <b>Powiat mławski.....</b>                                 | <b>35</b>         | <b>458</b>                          | <b>279</b>           | <b>4544</b>      | <b>2213</b>          | <b>759</b>           | <b>928</b>  | <b>462</b>                        |
| Gmina miejska: Urban gmina:                                |                   |                                     |                      |                  |                      |                      |   |                                   |
| Mława.....   | 6                 | 152                                 | 92                   | 1881             | 913                  | 324                  | 362   | 189                               |
| Gminy wiejskie: Rural gminas:                              |                   |                                     |                      |                  |                      |                      |   |                                   |
| Dzierzgowo.....  | 2                 | 31                                  | 14                   | 196              | 98                   | 30                   | 38  | 18                                |
| Lipowiec Kościelny.....                                    | 4                 | 36                                  | 24                   | 302              | 143                  | 46                   | 73  | 40                                |
| Radzanów.....  | 2                 | 18                                  | 17                   | 240              | 117                  | 44                   | 51  | 29                                |
| Strzegowo.....   | 3                 | 42                                  | 24                   | 445              | 213                  | 72                   | 92  | 46                                |
| Stupsk.....  | 4                 | 37                                  | 22                   | 286              | 153                  | 40                   | 63  | 35                                |
| Szeńsk.....  | 3                 | 34                                  | 22                   | 301              | 152                  | 54                   | 61  | 24                                |
| Szydłowo.....  | 3                 | 35                                  | 19                   | 268              | 138                  | 44                   | 62  | 29                                |
| Wieczfnia Kościelna.....                                   | 4                 | 36                                  | 21                   | 302              | 134                  | 55                   | 59  | 24                                |
| Wiśniewo.....  | 4                 | 37                                  | 24                   | 323              | 152                  | 50                   | 67  | 28                                |
| <b>Powiat płocki.....</b>                                  | <b>59</b>         | <b>676</b>                          | <b>440</b>           | <b>6477</b>      | <b>3139</b>          | <b>1032</b>          | <b>1156</b>                                       | <b>563</b>                        |
| Gminy miejsko-wiejskie:<br>Urban-rural gminas:             |                   |                                     |                      |                  |                      |                      |   |                                   |
| Drobin.....  | 4                 | 62                                  | 37                   | 604              | 289                  | 109                  | 91  | 38                                |
| w tym miasto of which city                                 | 1                 | 36                                  | 16                   | 322              | 148                  | 67                   | 57  | 21                                |
| Gąbin.....   | 6                 | 76                                  | 48                   | 683              | 312                  | 120                  | 115   | 59                                |
| w tym miasto of which city                                 | 1                 | 24                                  | 18                   | 366              | 164                  | 64                   | 53  | 27                                |
| Wyszogród.....   | 3                 | 43                                  | 22                   | 308              | 140                  | 50                   | 60  | 26                                |
| w tym miasto of which city                                 | 1                 | 26                                  | 10                   | 173              | 81                   | 28                   | 42  | 22                                |

<sup>a</sup> Bez dzieci w wieku 6 lat objętych edukacją w placówkach wychowania przedszkolnego. <sup>b</sup> Z roku szkolnego 2011/12.  
<sup>a</sup> Excluding children aged 6 attending pre-primary education establishments. <sup>b</sup> From 2011/12 school year.

TABL. 1 (49). SZKOŁY PODSTAWOWE<sup>a</sup> DLA DZIECI I MŁODZIEŻY W ROKU SZKOLNYM 2012/13 (cd.)  
 PRIMARY SCHOOLS<sup>a</sup> FOR CHILDREN AND YOUTH IN 2012/13 SCHOOL YEAR (cont.)

| WYSZCZEGÓLNIENIE<br>SPECIFICATION                          | Szkoły<br>Schools | Pomieszczenia szkolne<br>Classrooms | Oddziały<br>Sections | Uczniowie Pupils |                      |                      | Absolwenci <sup>b</sup><br>Graduates <sup>b</sup> | w tym kobiety<br>of which females |
|--|-------------------|-------------------------------------|----------------------|------------------|----------------------|----------------------|---|-----------------------------------|
|  |                   |                                     |                      | ogółem<br>total  | z ogółem<br>of total |                      |   |                                   |
|  |                   |                                     |                      |                  | kobiety<br>females   | I klasa<br>1st grade | ogółem<br>total                                   |                                   |
| <b>PODREGION (SUBREGION)</b>                               |                   |                                     |                      |                  |                      |                      |   |                                   |
| <b>CIECHANOWSKO-PŁOCKI (dok.) (cont.)</b>                  |                   |                                     |                      |                  |                      |                      |   |                                   |
| <b>Powiat płocki (dok.) (cont.)</b>                        |                   |                                     |                      |                  |                      |                      |   |                                   |
| Gminy wiejskie: Rural gminas:                              |                   |                                     |                      |                  |                      |                      |   |                                   |
| Bielsk .....   | 7                 | 68                                  | 44                   | 605              | 276                  | 99                   | 106   | 52                                |
| Bodzanów .....   | 5                 | 52                                  | 35                   | 446              | 221                  | 54                   | 84  | 35                                |
| Brudzeń Duży .....   | 4                 | 42                                  | 27                   | 476              | 245                  | 61                   | 92  | 43                                |
| Bulkowo .....  | 5                 | 42                                  | 27                   | 396              | 198                  | 68                   | 66  | 39                                |
| Łąck .....   | 1                 | 16                                  | 15                   | 292              | 161                  | 57                   | 59  | 25                                |
| Mała Wieś .....  | 4                 | 52                                  | 30                   | 376              | 178                  | 45                   | 62  | 30                                |
| Nowy Duninów .....   | 3                 | 31                                  | 17                   | 201              | 99                   | 31                   | 39  | 28                                |
| Radzanowo .....  | 3                 | 30                                  | 23                   | 371              | 180                  | 48                   | 64  | 28                                |
| Ślubice .....  | 3                 | 45                                  | 24                   | 299              | 141                  | 42                   | 51  | 28                                |
| Ślupno .....   | 3                 | 32                                  | 20                   | 328              | 149                  | 70                   | 41  | 19                                |
| Stara Biała .....  | 4                 | 49                                  | 36                   | 598              | 297                  | 104                  | 124   | 54                                |
| Starożyreby .....  | 4                 | 36                                  | 35                   | 494              | 253                  | 74                   | 102   | 59                                |
| <b>Powiat płocki .....</b>                                 | <b>43</b>         | <b>522</b>                          | <b>343</b>           | <b>5594</b>      | <b>2684</b>          | <b>875</b>           | <b>944</b>  | <b>437</b>                        |
| Gminy miejskie: Urban gminas:                              |                   |                                     |                      |                  |                      |                      |   |                                   |
| Płońsk .....   | 4                 | 86                                  | 71                   | 1607             | 795                  | 265                  | 246   | 112                               |
| Raciąż .....   | 1                 | 28                                  | 19                   | 389              | 195                  | 57                   | 71  | 31                                |
| Gminy wiejskie: Rural gminas:                              |                   |                                     |                      |                  |                      |                      |   |                                   |
| Baboszewo .....  | 4                 | 47                                  | 35                   | 556              | 265                  | 83                   | 94  | 42                                |
| Czerwińsk nad Wisłą .....                                  | 5                 | 53                                  | 35                   | 498              | 208                  | 82                   | 84  | 46                                |
| Dzierżążnia .....  | 2                 | 23                                  | 13                   | 226              | 115                  | 31                   | 39  | 21                                |
| Joniec .....   | 3                 | 22                                  | 15                   | 158              | 69                   | 28                   | 15  | 8                                 |
| Naruszewo .....  | 6                 | 67                                  | 36                   | 416              | 191                  | 75                   | 74  | 32                                |
| Nowe Miasto .....  | 2                 | 20                                  | 17                   | 227              | 107                  | 35                   | 47  | 26                                |
| Płońsk .....   | 3                 | 33                                  | 20                   | 280              | 145                  | 32                   | 45  | 21                                |
| Raciąż .....   | 6                 | 58                                  | 34                   | 449              | 221                  | 76                   | 93  | 40                                |
| Sochocin .....   | 3                 | 38                                  | 24                   | 341              | 163                  | 50                   | 63  | 26                                |
| Zaluski .....  | 4                 | 47                                  | 24                   | 447              | 210                  | 61                   | 73  | 32                                |
| <b>Powiat sierpecki .....</b>                              | <b>23</b>         | <b>287</b>                          | <b>197</b>           | <b>3418</b>      | <b>1602</b>          | <b>556</b>           | <b>639</b>  | <b>327</b>                        |
| Gmina miejska: Urban gmina:                                |                   |                                     |                      |                  |                      |                      |   |                                   |
| Sierpc .....   | 4                 | 65                                  | 51                   | 1078             | 511                  | 179                  | 213   | 120                               |
| Gminy wiejskie: Rural gminas:                              |                   |                                     |                      |                  |                      |                      |   |                                   |
| Gozdowo .....  | 3                 | 36                                  | 23                   | 409              | 194                  | 76                   | 71  | 36                                |
| Mochowo .....  | 3                 | 40                                  | 23                   | 447              | 203                  | 74                   | 90  | 40                                |
| Rościszewo .....   | 2                 | 18                                  | 17                   | 253              | 125                  | 38                   | 50  | 21                                |
| Sierpc .....   | 4                 | 43                                  | 32                   | 445              | 220                  | 77                   | 73  | 35                                |
| Szczutowo .....  | 2                 | 32                                  | 15                   | 301              | 136                  | 40                   | 47  | 28                                |
| Zawidz .....   | 5                 | 53                                  | 36                   | 485              | 213                  | 72                   | 95  | 47                                |
| <b>Powiat żuromiński .....</b>                             | <b>28</b>         | <b>306</b>                          | <b>185</b>           | <b>2559</b>      | <b>1255</b>          | <b>410</b>           | <b>442</b>  | <b>212</b>                        |
| Gminy miejsko-wiejskie: Urban-rural gminas:                |                   |                                     |                      |                  |                      |                      |   |                                   |
| Bieżeń .....   | 2                 | 29                                  | 18                   | 303              | 148                  | 50                   | 50  | 20                                |
| w tym miasto of which city                                 | 1                 | 21                                  | 12                   | 257              | 121                  | 43                   | 43  | 18                                |
| Żuromin .....  | 8                 | 94                                  | 62                   | 907              | 423                  | 134                  | 151   | 75                                |
| w tym miasto of which city                                 | 3                 | 50                                  | 33                   | 634              | 292                  | 86                   | 101   | 52                                |
| Gminy wiejskie: Rural gminas:                              |                   |                                     |                      |                  |                      |                      |   |                                   |
| Kuczbork-Osada .....                                       | 5                 | 50                                  | 31                   | 350              | 182                  | 65                   | 58  | 24                                |
| Lubowidz .....   | 5                 | 53                                  | 32                   | 457              | 245                  | 65                   | 85  | 43                                |
| Lutocin .....  | 6                 | 62                                  | 27                   | 305              | 147                  | 47                   | 54  | 28                                |
| Siemiątkowo .....  | 2                 | 18                                  | 15                   | 237              | 110                  | 49                   | 44  | 22                                |
| <b>Miasto na prawach powiatu (City with powiat status)</b> |                   |                                     |                      |                  |                      |                      |   |                                   |
| <b>Płock .....</b>   | <b>20</b>         | <b>464</b>                          | <b>379</b>           | <b>6968</b>      | <b>3398</b>          | <b>1065</b>          | <b>1142</b>                                       | <b>580</b>                        |

<sup>a</sup> Bez dzieci w wieku 6 lat objętych edukacją w placówkach wychowania przedszkolnego. <sup>b</sup> Z roku szkolnego 2011/12.  
<sup>a</sup> Excluding children aged 6 attending pre-primary education establishments. <sup>b</sup> From 2011/12 school year.

TABL. 1 (49). SZKOŁY PODSTAWOWE<sup>a</sup> DLA DZIECI I MŁODZIEŻY W ROKU SZKOLNYM 2012/13 (cd.)  
 PRIMARY SCHOOLS<sup>a</sup> FOR CHILDREN AND YOUTH IN 2012/13 SCHOOL YEAR (cont.)

| WYSZCZEGÓLNIENIE<br>SPECIFICATION            | Szkoły<br>Schools | Pomieszczenia szkolne<br>Classrooms | Oddziały<br>Sections | Uczniowie Pupils |                      |                      | Absolwenci <sup>b</sup><br>total | Graduates <sup>b</sup><br>w tym kobiety<br>of which females |
|--|-------------------|-------------------------------------|----------------------|------------------|----------------------|----------------------|----------------------------------|---|
|  |                   |                                     |                      | ogółem<br>total  | z ogółem<br>of total |                      |                                  |   |
|  |                   |                                     |                      |                  | kobiety<br>females   | I klasa<br>1st grade |                                  |   |
| <b>PODREGION (SUBREGION)</b>                 |                   |                                     |                      |                  |                      |                      |                                  |   |
| <b>OSTROŁECKO-SIEDLECKI</b>                  | <b>403</b>        | <b>4230</b>                         | <b>2976</b>          | <b>46877</b>     | <b>22958</b>         | <b>7476</b>          | <b>8368</b>                      | <b>4067</b>   |
| <b>Powiat łosicki</b>                        | <b>23</b>         | <b>225</b>                          | <b>146</b>           | <b>1856</b>      | <b>936</b>           | <b>295</b>           | <b>338</b>                       | <b>169</b>  |
| Gmina miejsko-wiejska:<br>Urban-rural gmina: |                   |                                     |                      |                  |                      |                      |                                  |   |
| Łosice                                       | 6                 | 53                                  | 39                   | 680              | 360                  | 95                   | 141                              | 65  |
| w tym miasto of which city                   | 3                 | 27                                  | 23                   | 532              | 287                  | 79                   | 120                              | 56  |
| Gminy wiejskie: Rural gminas:                |                   |                                     |                      |                  |                      |                      |                                  |   |
| Huszwlewo                                    | 3                 | 29                                  | 18                   | 171              | 87                   | 32                   | 26                               | 9   |
| Olszanka                                     | 4                 | 35                                  | 21                   | 182              | 87                   | 33                   | 27                               | 19  |
| Platerów                                     | 4                 | 47                                  | 25                   | 280              | 150                  | 46                   | 40                               | 22  |
| Sarnaki                                      | 2                 | 22                                  | 16                   | 259              | 115                  | 42                   | 45                               | 30  |
| Stara Kornica                                | 4                 | 39                                  | 27                   | 284              | 137                  | 47                   | 59                               | 24  |
| <b>Powiat makowski</b>                       | <b>25</b>         | <b>241</b>                          | <b>184</b>           | <b>2821</b>      | <b>1366</b>          | <b>462</b>           | <b>559</b>                       | <b>280</b>  |
| Gmina miejska: Urban gmina:                  |                   |                                     |                      |                  |                      |                      |                                  |   |
| Maków Mazowiecki                             | 3                 | 38                                  | 47                   | 772              | 389                  | 134                  | 138                              | 58  |
| Gmina miejsko-wiejska:<br>Urban-rural gmina: |                   |                                     |                      |                  |                      |                      |                                  |   |
| Różan  | 2                 | 17                                  | 16                   | 266              | 146                  | 45                   | 52                               | 27  |
| w tym miasto of which city                   | 1                 | 14                                  | 15                   | 262              | 144                  | 41                   | 52                               | 27  |
| Gminy wiejskie: Rural gminas:                |                   |                                     |                      |                  |                      |                      |                                  |   |
| Czerwonka                                    | 1                 | 10                                  | 6                    | 112              | 47                   | 22                   | 22                               | 13  |
| Karniewo                                     | 3                 | 30                                  | 23                   | 337              | 152                  | 54                   | 62                               | 32  |
| Krasnosielc                                  | 4                 | 45                                  | 30                   | 405              | 187                  | 76                   | 93                               | 50  |
| Młynarze                                     | 1                 | 11                                  | 6                    | 103              | 56                   | 18                   | 16                               | 6   |
| Płoniawy-Bramura                             | 4                 | 37                                  | 22                   | 286              | 145                  | 42                   | 61                               | 36  |
| Rzewnie                                      | 4                 | 29                                  | 16                   | 159              | 75                   | 25                   | 43                               | 26  |
| Sypniewo                                     | 2                 | 16                                  | 12                   | 201              | 87                   | 28                   | 46                               | 18  |
| Szelków                                      | 1                 | 8                                   | 7                    | 180              | 82                   | 18                   | 26                               | 14  |
| <b>Powiat ostrołęcki</b>                     | <b>70</b>         | <b>601</b>                          | <b>413</b>           | <b>5812</b>      | <b>2784</b>          | <b>907</b>           | <b>1084</b>                      | <b>511</b>  |
| Gmina miejsko-wiejska:<br>Urban-rural gmina: |                   |                                     |                      |                  |                      |                      |                                  |   |
| Myszyniec                                    | 10                | 87                                  | 56                   | 784              | 369                  | 117                  | 131                              | 62  |
| w tym miasto of which city                   | 1                 | 20                                  | 18                   | 394              | 182                  | 56                   | 65                               | 34  |
| Gminy wiejskie: Rural gminas:                |                   |                                     |                      |                  |                      |                      |                                  |   |
| Baranowo                                     | 7                 | 55                                  | 32                   | 432              | 229                  | 61                   | 91                               | 43  |
| Czarnia                                      | 3                 | 33                                  | 16                   | 228              | 92                   | 28                   | 47                               | 19  |
| Czerwin                                      | 3                 | 25                                  | 19                   | 314              | 162                  | 43                   | 61                               | 31  |
| Goworowo                                     | 4                 | 50                                  | 34                   | 518              | 258                  | 88                   | 115                              | 50  |
| Kadzidło                                     | 9                 | 79                                  | 55                   | 822              | 399                  | 135                  | 177                              | 88  |
| Lelis  | 8                 | 58                                  | 37                   | 620              | 291                  | 101                  | 106                              | 57  |
| Łyse   | 10                | 76                                  | 56                   | 589              | 285                  | 95                   | 110                              | 53  |
| Olszewo-Borki                                | 6                 | 50                                  | 48                   | 648              | 304                  | 104                  | 102                              | 50  |
| Rzekuń                                       | 7                 | 59                                  | 41                   | 554              | 247                  | 90                   | 92                               | 31  |
| Troszyn                                      | 3                 | 29                                  | 20                   | 303              | 148                  | 45                   | 52                               | 27  |
| <b>Powiat ostrowski</b>                      | <b>48</b>         | <b>430</b>                          | <b>294</b>           | <b>4652</b>      | <b>2285</b>          | <b>734</b>           | <b>849</b>                       | <b>408</b>  |
| Gmina miejska: Urban gmina:                  |                   |                                     |                      |                  |                      |                      |                                  |   |
| Ostrów Mazowiecka                            | 4                 | 65                                  | 62                   | 1464             | 727                  | 219                  | 290                              | 147   |
| Gmina miejsko-wiejska:<br>Urban-rural gmina: |                   |                                     |                      |                  |                      |                      |                                  |   |
| Brok   | 2                 | 14                                  | 11                   | 155              | 67                   | 23                   | 37                               | 13  |
| w tym miasto of which city                   | 1                 | 9                                   | 6                    | 126              | 52                   | 19                   | 29                               | 9   |

<sup>a</sup> Bez dzieci w wieku 6 lat objętych edukacją w placówkach wychowania przedszkolnego. <sup>b</sup> Z roku szkolnego 2011/12.  
<sup>a</sup> Excluding children aged 6 attending pre-primary education establishments. <sup>b</sup> From 2011/12 school year.

TABL. 1 (49). SZKOŁY PODSTAWOWE<sup>a</sup> DLA DZIECI I MŁODZIEŻY W ROKU SZKOLNYM 2012/13 (cd.)  
 PRIMARY SCHOOLS<sup>a</sup> FOR CHILDREN AND YOUTH IN 2012/13 SCHOOL YEAR (cont.)

| WYSZCZEGÓLNIENIE<br>SPECIFICATION      | Szkoły<br>Schools | Pomieszczenia szkolne<br>Classrooms | Oddziały<br>Sections | Uczniowie Pupils |                      |                      | Absolwenci <sup>b</sup><br>Graduates <sup>b</sup> | w tym kobiety<br>of which females |
|--|-------------------|-------------------------------------|----------------------|------------------|----------------------|----------------------|---|-----------------------------------|
|  |                   |                                     |                      | ogółem<br>total  | z ogółem<br>of total |                      |   |                                   |
|  |                   |                                     |                      |                  | kobiety<br>females   | I klasa<br>1st grade | ogółem<br>total                                   |                                   |
| <b>PODREGION (SUBREGION)</b>           |                   |                                     |                      |                  |                      |                      |   |                                   |
| <b>OSTROLECKO-SIEDLECKI</b>            |                   |                                     |                      |                  |                      |                      |   |                                   |
| <b>(cd.) (cont.)</b>                   |                   |                                     |                      |                  |                      |                      |   |                                   |
| <b>Powiat ostrowski (dok.) (cont.)</b> |                   |                                     |                      |                  |                      |                      |   |                                   |
| Gminy wiejskie: <i>Rural gminas:</i>   |                   |                                     |                      |                  |                      |                      |   |                                   |
| Andrzejewo.....                        | 3                 | 30                                  | 21                   | 248              | 115                  | 36                   | 44  | 19                                |
| Boguty-Pianki.....                     | 5                 | 36                                  | 17                   | 165              | 73                   | 20                   | 31  | 17                                |
| Małkinia Górna.....                    | 7                 | 63                                  | 49                   | 739              | 381                  | 135                  | 127   | 65                                |
| Nur.....                               | 2                 | 22                                  | 9                    | 164              | 82                   | 28                   | 37  | 18                                |
| Ostrów Mazowiecka.....                 | 15                | 117                                 | 68                   | 884              | 424                  | 122                  | 148   | 65                                |
| Stary Luboń.....                       | 4                 | 25                                  | 16                   | 238              | 122                  | 40                   | 40  | 20                                |
| Szulborze Wielkie.....                 | 1                 | 9                                   | 6                    | 80               | 49                   | 12                   | 21  | 10                                |
| Wąsowo.....                            | 4                 | 26                                  | 23                   | 268              | 131                  | 54                   | 41  | 18                                |
| Zaręby Kościelne.....                  | 1                 | 23                                  | 12                   | 247              | 114                  | 45                   | 33  | 16                                |
| <b>Powiat przasnyski.....</b>          | <b>32</b>         | <b>348</b>                          | <b>225</b>           | <b>3465</b>      | <b>1718</b>          | <b>569</b>           | <b>612</b>  | <b>299</b>                        |
| Gmina miejska: <i>Urban gmina:</i>     |                   |                                     |                      |                  |                      |                      |   |                                   |
| Przasnysz.....                         | 5                 | 88                                  | 59                   | 1219             | 608                  | 207                  | 235   | 120                               |
| Gmina miejsko-wiejska:                 |                   |                                     |                      |                  |                      |                      |   |                                   |
| <i>Urban-rural gmina:</i>              |                   |                                     |                      |                  |                      |                      |   |                                   |
| Chorzele.....                          | 6                 | 51                                  | 44                   | 687              | 340                  | 87                   | 126   | 57                                |
| w tym miasto <i>of which city</i>      | 1                 | 11                                  | 14                   | 297              | 139                  | 34                   | 53  | 22                                |
| Gminy wiejskie: <i>Rural gminas:</i>   |                   |                                     |                      |                  |                      |                      |   |                                   |
| Czernice Borowe.....                   | 3                 | 33                                  | 12                   | 217              | 102                  | 43                   | 38  | 13                                |
| Jednorzec.....                         | 8                 | 55                                  | 49                   | 536              | 268                  | 83                   | 83  | 44                                |
| Krasne.....                            | 2                 | 22                                  | 13                   | 189              | 90                   | 39                   | 31  | 14                                |
| Krzynowłoga Mała.....                  | 3                 | 24                                  | 18                   | 250              | 127                  | 55                   | 38  | 20                                |
| Przasnysz.....                         | 5                 | 75                                  | 30                   | 367              | 183                  | 55                   | 61  | 31                                |
| <b>Powiat pułtuski.....</b>            | <b>27</b>         | <b>313</b>                          | <b>206</b>           | <b>3290</b>      | <b>1623</b>          | <b>519</b>           | <b>595</b>  | <b>288</b>                        |
| Gmina miejsko-wiejska:                 |                   |                                     |                      |                  |                      |                      |   |                                   |
| <i>Urban-rural gmina:</i>              |                   |                                     |                      |                  |                      |                      |   |                                   |
| Pułtusk.....                           | 7                 | 100                                 | 77                   | 1564             | 790                  | 246                  | 264   | 126                               |
| w tym miasto <i>of which city</i>      | 4                 | 67                                  | 59                   | 1391             | 698                  | 216                  | 237   | 114                               |
| Gminy wiejskie: <i>Rural gminas:</i>   |                   |                                     |                      |                  |                      |                      |   |                                   |
| Gzy.....                               | 3                 | 34                                  | 18                   | 193              | 88                   | 24                   | 28  | 17                                |
| Obryte.....                            | 5                 | 43                                  | 27                   | 308              | 158                  | 48                   | 63  | 31                                |
| Pokrzywnica.....                       | 4                 | 49                                  | 24                   | 293              | 138                  | 46                   | 55  | 21                                |
| Świercze.....                          | 3                 | 32                                  | 20                   | 297              | 135                  | 46                   | 54  | 23                                |
| Winnica.....                           | 2                 | 24                                  | 18                   | 301              | 141                  | 59                   | 53  | 27                                |
| Zatory.....                            | 3                 | 31                                  | 22                   | 334              | 173                  | 50                   | 78  | 43                                |
| <b>Powiat siedlecki.....</b>           | <b>49</b>         | <b>493</b>                          | <b>333</b>           | <b>5093</b>      | <b>2526</b>          | <b>804</b>           | <b>904</b>  | <b>427</b>                        |
| Gmina miejsko-wiejska:                 |                   |                                     |                      |                  |                      |                      |   |                                   |
| <i>Urban-rural gmina:</i>              |                   |                                     |                      |                  |                      |                      |   |                                   |
| Mordy.....                             | 3                 | 31                                  | 21                   | 326              | 176                  | 57                   | 59  | 34                                |
| w tym miasto <i>of which city</i>      | 1                 | 20                                  | 12                   | 241              | 137                  | 43                   | 40  | 23                                |
| Gminy wiejskie: <i>Rural gminas:</i>   |                   |                                     |                      |                  |                      |                      |   |                                   |
| Domanice.....                          | 2                 | 17                                  | 13                   | 197              | 100                  | 25                   | 31  | 14                                |
| Korczew.....                           | 3                 | 19                                  | 14                   | 154              | 70                   | 28                   | 21  | 14                                |
| Kotuń.....                             | 6                 | 69                                  | 43                   | 609              | 300                  | 89                   | 103   | 54                                |
| Mokobody.....                          | 2                 | 29                                  | 16                   | 318              | 155                  | 45                   | 64  | 29                                |
| Paprotnia.....                         | 2                 | 18                                  | 12                   | 185              | 74                   | 29                   | 43  | 21                                |
| Przesmyki.....                         | 2                 | 17                                  | 12                   | 208              | 96                   | 35                   | 32  | 17                                |
| Siedlce.....                           | 8                 | 85                                  | 58                   | 1046             | 514                  | 174                  | 180   | 80                                |
| Skórzec.....                           | 4                 | 41                                  | 28                   | 376              | 180                  | 61                   | 56  | 26                                |
| Suchożebry.....                        | 3                 | 28                                  | 18                   | 276              | 137                  | 42                   | 57  | 27                                |
| Wiśniew.....                           | 3                 | 20                                  | 23                   | 325              | 169                  | 38                   | 62  | 26                                |
| Wodynie.....                           | 3                 | 26                                  | 19                   | 272              | 133                  | 45                   | 56  | 23                                |
| Zbuczyn.....                           | 8                 | 93                                  | 56                   | 801              | 422                  | 136                  | 140   | 62                                |

<sup>a</sup> Bez dzieci w wieku 6 lat objętych edukacją w placówkach wychowania przedszkolnego. <sup>b</sup> Z roku szkolnego 2011/12.

<sup>a</sup> Excluding children aged 6 attending pre-primary education establishments. <sup>b</sup> From 2011/12 school year.

TABL. 1 (49). SZKOŁY PODSTAWOWE<sup>a</sup> DLA DZIECI I MŁODZIEŻY W ROKU SZKOLNYM 2012/13 (cd.)  
 PRIMARY SCHOOLS<sup>a</sup> FOR CHILDREN AND YOUTH IN 2012/13 SCHOOL YEAR (cont.)

| WYSZCZEGÓLNIENIE<br>SPECIFICATION  | Szkoły<br>Schools | Pomieszczenia szkolne<br>Classrooms | Oddziały<br>Sections | Uczniowie Pupils |                      |                      | Absolwenci <sup>b</sup><br>Graduates <sup>b</sup> | w tym kobiety<br>of which females |
|--|-------------------|-------------------------------------|----------------------|------------------|----------------------|----------------------|---|-----------------------------------|
|  |                   |                                     |                      | ogółem<br>total  | z ogółem<br>of total |                      |   |                                   |
|  |                   |                                     |                      |                  | kobiety<br>females   | I klasa<br>1st grade | ogółem<br>total                                   |                                   |
| <b>PODREGION (SUBREGION)<br/>OSTROŁECKO-SIEDLECKI<br/>(dok.) (cont.)</b> |                   |                                     |                      |                  |                      |                      |   |                                   |
| <b>Powiat sokołowski</b> .....   | <b>28</b>         | <b>340</b>                          | <b>200</b>           | <b>3022</b>      | <b>1453</b>          | <b>472</b>           | <b>590</b>  | <b>305</b>                        |
| Gmina miejska: <i>Urban gmina:</i><br>Sokolów Podlaski.....              | 4                 | 98                                  | 57                   | 1232             | 577                  | 204                  | 256   | 140                               |
| Gmina miejsko-wiejska:<br><i>Urban-rural gmina:</i>                      |                   |                                     |                      |                  |                      |                      |   |                                   |
| Kosów Lacki.....   | 3                 | 33                                  | 20                   | 302              | 130                  | 49                   | 59  | 27                                |
| w tym miasto <i>of which city</i>  | 1                 | 19                                  | 13                   | 264              | 113                  | 40                   | 54  | 25                                |
| Gminy wiejskie: <i>Rural gminas:</i>                                     |                   |                                     |                      |                  |                      |                      |   |                                   |
| Bielany.....   | 3                 | 42                                  | 18                   | 210              | 103                  | 33                   | 36  | 24                                |
| Ceranów.....   | 1                 | 8                                   | 6                    | 109              | 57                   | 17                   | 11  | 4                                 |
| Jabłonna Lacka.....  | 4                 | 44                                  | 26                   | 249              | 124                  | 41                   | 55  | 28                                |
| Repki.....   | 3                 | 33                                  | 18                   | 297              | 152                  | 41                   | 52  | 27                                |
| Sabnie.....  | 3                 | 27                                  | 18                   | 160              | 77                   | 24                   | 32  | 15                                |
| Sokolów Podlaski.....  | 5                 | 35                                  | 26                   | 280              | 132                  | 40                   | 47  | 23                                |
| Sterdyń.....   | 2                 | 20                                  | 11                   | 183              | 101                  | 23                   | 42  | 17                                |
| <b>Powiat węgrowski</b> .....  | <b>37</b>         | <b>418</b>                          | <b>282</b>           | <b>4112</b>      | <b>2025</b>          | <b>629</b>           | <b>688</b>  | <b>357</b>                        |
| Gmina miejska: <i>Urban gmina:</i><br>Węgrów.....                        | 2                 | 71                                  | 47                   | 823              | 416                  | 126                  | 138   | 69                                |
| Gmina miejsko-wiejska:<br><i>Urban-rural gmina:</i>                      |                   |                                     |                      |                  |                      |                      |   |                                   |
| Łochów.....  | 9                 | 109                                 | 69                   | 1218             | 598                  | 185                  | 200   | 102                               |
| w tym miasto <i>of which city</i>  | 2                 | 48                                  | 30                   | 689              | 338                  | 114                  | 108   | 56                                |
| Gminy wiejskie: <i>Rural gminas:</i>                                     |                   |                                     |                      |                  |                      |                      |   |                                   |
| Grębków.....   | 3                 | 28                                  | 21                   | 288              | 148                  | 49                   | 40  | 21                                |
| Korytnica.....   | 5                 | 49                                  | 30                   | 369              | 169                  | 54                   | 64  | 35                                |
| Liw.....   | 7                 | 54                                  | 41                   | 426              | 214                  | 77                   | 90  | 50                                |
| Miedzna.....   | 1                 | 20                                  | 9                    | 202              | 102                  | 31                   | 29  | 18                                |
| Sadowne.....   | 4                 | 40                                  | 30                   | 346              | 162                  | 59                   | 52  | 28                                |
| Stoczek.....   | 4                 | 31                                  | 23                   | 301              | 143                  | 30                   | 50  | 24                                |
| Wierzbo.....   | 2                 | 16                                  | 12                   | 139              | 73                   | 18                   | 25  | 10                                |
| <b>Powiat wyszkowski</b> .....   | <b>42</b>         | <b>395</b>                          | <b>302</b>           | <b>4819</b>      | <b>2380</b>          | <b>806</b>           | <b>833</b>  | <b>420</b>                        |
| Gmina miejsko-wiejska:<br><i>Urban-rural gmina:</i>                      |                   |                                     |                      |                  |                      |                      |   |                                   |
| Wyszków.....   | 12                | 142                                 | 130                  | 2494             | 1222                 | 399                  | 434   | 213                               |
| w tym miasto <i>of which city</i>  | 5                 | 83                                  | 90                   | 1911             | 932                  | 310                  | 321   | 160                               |
| Gminy wiejskie: <i>Rural gminas:</i>                                     |                   |                                     |                      |                  |                      |                      |   |                                   |
| Brańszczyk.....  | 9                 | 70                                  | 39                   | 506              | 252                  | 100                  | 97  | 49                                |
| Długosiodło.....   | 5                 | 51                                  | 35                   | 556              | 275                  | 102                  | 93  | 46                                |
| Rzaśnik.....   | 6                 | 46                                  | 36                   | 500              | 237                  | 85                   | 87  | 45                                |
| Somianka.....  | 6                 | 59                                  | 36                   | 394              | 204                  | 66                   | 48  | 24                                |
| Zabrodzie.....   | 4                 | 27                                  | 26                   | 369              | 190                  | 54                   | 74  | 43                                |
| <b>Miasta na prawach powiatu:<br/>Cities with powiat status:</b>         |                   |                                     |                      |                  |                      |                      |   |                                   |
| Ostrołęka.....   | 11                | 188                                 | 169                  | 3202             | 1561                 | 494                  | 583   | 269                               |
| Siedlce.....   | 11                | 238                                 | 223                  | 4733             | 2301                 | 785                  | 733   | 334                               |
| <b>PODREGION (SUBREGION)<br/>RADOMSKI</b> .....                          | <b>248</b>        | <b>3138</b>                         | <b>2092</b>          | <b>36540</b>     | <b>17880</b>         | <b>5840</b>          | <b>6324</b>                                       | <b>3047</b>                       |
| <b>Powiat białobrzezki</b> .....   | <b>19</b>         | <b>199</b>                          | <b>135</b>           | <b>2254</b>      | <b>1118</b>          | <b>348</b>           | <b>363</b>  | <b>166</b>                        |
| Gminy miejsko-wiejskie:<br><i>Urban-rural gminas:</i>                    |                   |                                     |                      |                  |                      |                      |   |                                   |
| Białobrzezi.....   | 2                 | 30                                  | 29                   | 627              | 323                  | 112                  | 99  | 48                                |
| w tym miasto <i>of which city</i>  | 1                 | 18                                  | 22                   | 512              | 268                  | 93                   | 84  | 41                                |
| Wyśmierzyce.....   | 2                 | 24                                  | 12                   | 185              | 89                   | 22                   | 29  | 12                                |
| w tym miasto <i>of which city</i>  | 1                 | 17                                  | 7                    | 141              | 64                   | 15                   | 24  | 11                                |

<sup>a</sup> Bez dzieci w wieku 6 lat objętych edukacją w placówkach wychowania przedszkolnego. <sup>b</sup> Z roku szkolnego 2011/12.

<sup>a</sup> Excluding children aged 6 attending pre-primary education establishments. <sup>b</sup> From 2011/12 school year.

TABL. 1 (49). SZKOŁY PODSTAWOWE<sup>a</sup> DLA DZIECI I MŁODZIEŻY W ROKU SZKOLNYM 2012/13 (cd.)  
 PRIMARY SCHOOLS<sup>a</sup> FOR CHILDREN AND YOUTH IN 2012/13 SCHOOL YEAR (cont.)

| WYSZCZEGÓLNIENIE<br>SPECIFICATION                       | Szkoły<br>Schools | Pomieszczenia<br>szkolne<br>Classrooms | Oddziały<br>Sections | Uczniowie Pupils |                      |                      | Absolwenci <sup>b</sup><br>total | Graduates <sup>b</sup><br>w tym kobiety<br>of which<br>females |
|---|-------------------|--|----------------------|------------------|----------------------|----------------------|----------------------------------|--|
|   |                   |  |                      | ogółem<br>total  | z ogółem<br>of total |                      |                                  |  |
|   |                   |  |                      |                  | kobiety<br>females   | I klasa<br>1st grade |                                  |  |
| <b>PODREGION (SUBREGION)<br/>RADOMSKI (cd.) (cont.)</b> |                   |  |                      |                  |                      |                      |                                  |  |
| <b>Powiat białobrzegi (dok.)<br/>(cont.)</b>            |                   |  |                      |                  |                      |                      |                                  |  |
| Gminy wiejskie: Rural gminas:                           |                   |  |                      |                  |                      |                      |                                  |  |
| Promna .....  | 3                 | 26                                     | 18                   | 275              | 129                  | 39                   | 37                               | 16   |
| Radzanów .....  | 3                 | 29                                     | 22                   | 333              | 175                  | 51                   | 52                               | 22   |
| Stara Błotnica .....                                    | 4                 | 43                                     | 24                   | 436              | 213                  | 59                   | 65                               | 25   |
| Stromiec .....  | 5                 | 47                                     | 30                   | 398              | 189                  | 65                   | 81                               | 43   |
| <b>Powiat kozienicki .....</b>                          | <b>29</b>         | <b>373</b>                             | <b>229</b>           | <b>3540</b>      | <b>1706</b>          | <b>546</b>           | <b>592</b>                       | <b>283</b>   |
| Gmina miejsko-wiejska:<br>Urban-rural gmina:            |                   |  |                      |                  |                      |                      |                                  |  |
| Kozienice .....   | 11                | 162                                    | 106                  | 1657             | 810                  | 239                  | 291                              | 135  |
| w tym miasto of which city                              | 2                 | 67                                     | 53                   | 1128             | 543                  | 146                  | 192                              | 86   |
| Gminy wiejskie: Rural gminas:                           |                   |  |                      |                  |                      |                      |                                  |  |
| Garbatka-Letnisko .....                                 | 2                 | 25                                     | 17                   | 273              | 130                  | 32                   | 43                               | 18   |
| Głowaczów .....   | 4                 | 51                                     | 32                   | 424              | 196                  | 75                   | 51                               | 25   |
| Gniewoszków .....                                       | 2                 | 17                                     | 12                   | 202              | 105                  | 34                   | 28                               | 16   |
| Grabów nad Pilicą .....                                 | 2                 | 21                                     | 12                   | 257              | 124                  | 33                   | 47                               | 28   |
| Magnuszew .....   | 4                 | 58                                     | 30                   | 460              | 212                  | 83                   | 86                               | 39   |
| Sieciechów .....  | 4                 | 39                                     | 20                   | 267              | 129                  | 50                   | 46                               | 22   |
| <b>Powiat lipski .....</b>                              | <b>20</b>         | <b>203</b>                             | <b>127</b>           | <b>1865</b>      | <b>935</b>           | <b>300</b>           | <b>339</b>                       | <b>149</b>   |
| Gmina miejsko-wiejska:<br>Urban-rural gmina:            |                   |  |                      |                  |                      |                      |                                  |  |
| Lipisko .....   | 5                 | 58                                     | 35                   | 620              | 302                  | 112                  | 113                              | 43   |
| w tym miasto of which city                              | 1                 | 16                                     | 14                   | 325              | 155                  | 58                   | 59                               | 22   |
| Gminy wiejskie: Rural gminas:                           |                   |  |                      |                  |                      |                      |                                  |  |
| Chotcza .....   | 2                 | 15                                     | 9                    | 100              | 49                   | 16                   | 24                               | 11   |
| Ciepielów .....   | 3                 | 32                                     | 20                   | 353              | 191                  | 41                   | 72                               | 31   |
| Rzeczniów .....   | 3                 | 34                                     | 19                   | 234              | 114                  | 41                   | 40                               | 17   |
| Siemno .....  | 4                 | 38                                     | 26                   | 322              | 158                  | 54                   | 49                               | 26   |
| Solec nad Wisłą .....                                   | 3                 | 26                                     | 18                   | 236              | 121                  | 36                   | 41                               | 21   |
| <b>Powiat przysuski .....</b>                           | <b>23</b>         | <b>235</b>                             | <b>151</b>           | <b>2477</b>      | <b>1274</b>          | <b>360</b>           | <b>481</b>                       | <b>234</b>   |
| Gmina miejsko-wiejska:<br>Urban-rural gmina:            |                   |  |                      |                  |                      |                      |                                  |  |
| Przysucha .....   | 6                 | 67                                     | 39                   | 635              | 322                  | 85                   | 129                              | 55   |
| w tym miasto of which city                              | 3                 | 39                                     | 19                   | 389              | 200                  | 64                   | 77                               | 32   |
| Gminy wiejskie: Rural gminas:                           |                   |  |                      |                  |                      |                      |                                  |  |
| Borkowice .....   | 4                 | 28                                     | 19                   | 236              | 122                  | 24                   | 38                               | 13   |
| Gielniów .....  | 3                 | 25                                     | 18                   | 228              | 118                  | 34                   | 39                               | 23   |
| Kiwów .....   | 2                 | 18                                     | 12                   | 232              | 119                  | 35                   | 40                               | 16   |
| Odrzywół .....  | 2                 | 31                                     | 13                   | 227              | 108                  | 33                   | 52                               | 31   |
| Potworów .....  | 2                 | 23                                     | 18                   | 336              | 176                  | 49                   | 71                               | 39   |
| Rusinów .....   | 2                 | 23                                     | 15                   | 291              | 146                  | 57                   | 55                               | 24   |
| Wieniawa .....  | 2                 | 20                                     | 17                   | 292              | 163                  | 43                   | 57                               | 33   |
| <b>Powiat radomski .....</b>                            | <b>78</b>         | <b>878</b>                             | <b>588</b>           | <b>9624</b>      | <b>4696</b>          | <b>1502</b>          | <b>1689</b>                      | <b>800</b>   |
| Gmina miejska: Urban gmina:                             |                   |  |                      |                  |                      |                      |                                  |  |
| Pionki .....  | 3                 | 61                                     | 45                   | 956              | 466                  | 149                  | 158                              | 72   |
| Gminy miejsko-wiejskie:<br>Urban-rural gminas:          |                   |  |                      |                  |                      |                      |                                  |  |
| Iłża .....  | 8                 | 92                                     | 54                   | 829              | 393                  | 133                  | 162                              | 68   |
| w tym miasto of which city                              | 1                 | 22                                     | 19                   | 447              | 210                  | 77                   | 86                               | 37   |
| Skaryszew .....   | 9                 | 84                                     | 60                   | 957              | 492                  | 160                  | 165                              | 82   |
| w tym miasto of which city                              | 1                 | 16                                     | 14                   | 350              | 182                  | 67                   | 59                               | 27   |

<sup>a</sup> Bez dzieci w wieku 6 lat objętych edukacją w placówkach wychowania przedszkolnego. <sup>b</sup> Z roku szkolnego 2011/12.  
<sup>a</sup> Excluding children aged 6 attending pre-primary education establishments. <sup>b</sup> From 2011/12 school year.

TABL. 1 (49). SZKOŁY PODSTAWOWE<sup>a</sup> DLA DZIECI I MŁODZIEŻY W ROKU SZKOLNYM 2012/13 (cd.)  
 PRIMARY SCHOOLS<sup>a</sup> FOR CHILDREN AND YOUTH IN 2012/13 SCHOOL YEAR (cont.)

| WYSZCZEGÓLNIENIE<br>SPECIFICATION     | Szkoły<br>Schools | Pomieszczenia szkolne<br>Classrooms | Oddziały<br>Sections | Uczniowie Pupils |                      |                      | Absolwenci <sup>b</sup><br>total | Graduates <sup>b</sup><br>w tym kobiety<br>of which females |
|---------------------------------------|-------------------|-------------------------------------|----------------------|------------------|----------------------|----------------------|----------------------------------|---|
|                                       |                   |                                     |                      | ogółem<br>total  | z ogółem<br>of total |                      |                                  |   |
|                                       |                   |                                     |                      |                  | kobiety<br>females   | I klasa<br>1st grade |                                  |   |
| <b>PODREGION (SUBREGION)</b>          |                   |                                     |                      |                  |                      |                      |                                  |   |
| <b>RADOMSKI (dok.) (cont.)</b>        |                   |                                     |                      |                  |                      |                      |                                  |   |
| <b>Powiat radomski (dok.) (cont.)</b> |                   |                                     |                      |                  |                      |                      |                                  |   |
| Gminy wiejskie: Rural gminas:         |                   |                                     |                      |                  |                      |                      |                                  |   |
| Gózd .....                            | 6                 | 62                                  | 42                   | 664              | 320                  | 115                  | 117                              | 61  |
| Jastrzębia .....                      | 7                 | 67                                  | 42                   | 442              | 216                  | 68                   | 88                               | 44  |
| Jedlińsk .....                        | 7                 | 80                                  | 54                   | 931              | 447                  | 153                  | 180                              | 78  |
| Jedlnia-Letnisko .....                | 5                 | 61                                  | 48                   | 771              | 390                  | 123                  | 116                              | 56  |
| Kowala .....                          | 5                 | 62                                  | 42                   | 824              | 414                  | 144                  | 126                              | 63  |
| Pionki .....                          | 7                 | 72                                  | 43                   | 595              | 302                  | 77                   | 118                              | 65  |
| Przytyk .....                         | 3                 | 46                                  | 25                   | 519              | 268                  | 71                   | 80                               | 34  |
| Wierzbica .....                       | 6                 | 69                                  | 48                   | 715              | 324                  | 93                   | 118                              | 51  |
| Wolanów .....                         | 4                 | 43                                  | 37                   | 626              | 297                  | 90                   | 106                              | 52  |
| Zakrzew .....                         | 8                 | 79                                  | 48                   | 795              | 367                  | 126                  | 155                              | 74  |
| <b>Powiat szydłowiecki .....</b>      | <b>26</b>         | <b>289</b>                          | <b>176</b>           | <b>2425</b>      | <b>1164</b>          | <b>401</b>           | <b>405</b>                       | <b>214</b>  |
| Gmina miejsko-wiejska:                |                   |                                     |                      |                  |                      |                      |                                  |   |
| Urban-rural gmina:                    |                   |                                     |                      |                  |                      |                      |                                  |   |
| Szydłowiec .....                      | 6                 | 103                                 | 58                   | 1129             | 535                  | 178                  | 171                              | 82  |
| w tym miasto of which city            | 2                 | 65                                  | 36                   | 860              | 413                  | 127                  | 128                              | 61  |
| Gminy wiejskie: Rural gminas:         |                   |                                     |                      |                  |                      |                      |                                  |   |
| Chlewiska .....                       | 5                 | 74                                  | 30                   | 297              | 151                  | 47                   | 68                               | 32  |
| Jastrząg .....                        | 5                 | 48                                  | 34                   | 368              | 186                  | 59                   | 64                               | 44  |
| Mirów .....                           | 5                 | 30                                  | 27                   | 281              | 126                  | 59                   | 48                               | 22  |
| Orońsko .....                         | 5                 | 34                                  | 27                   | 350              | 166                  | 58                   | 54                               | 34  |
| <b>Powiat zwoleński .....</b>         | <b>18</b>         | <b>216</b>                          | <b>127</b>           | <b>2208</b>      | <b>1097</b>          | <b>375</b>           | <b>429</b>                       | <b>208</b>  |
| Gmina miejsko-wiejska:                |                   |                                     |                      |                  |                      |                      |                                  |   |
| Urban-rural gmina:                    |                   |                                     |                      |                  |                      |                      |                                  |   |
| Zwoleń .....                          | 4                 | 70                                  | 42                   | 875              | 443                  | 160                  | 170                              | 76  |
| w tym miasto of which city            | 1                 | 37                                  | 24                   | 611              | 297                  | 113                  | 124                              | 58  |
| Gminy wiejskie: Rural gminas:         |                   |                                     |                      |                  |                      |                      |                                  |   |
| Kazanów .....                         | 4                 | 41                                  | 21                   | 299              | 145                  | 47                   | 75                               | 37  |
| Policzna .....                        | 2                 | 24                                  | 16                   | 292              | 139                  | 54                   | 52                               | 31  |
| Przyłęk .....                         | 4                 | 37                                  | 24                   | 425              | 214                  | 58                   | 67                               | 29  |
| Tczów .....                           | 4                 | 44                                  | 24                   | 317              | 156                  | 56                   | 65                               | 35  |
| <b>Miasto na prawach powiatu</b>      |                   |                                     |                      |                  |                      |                      |                                  |   |
| (City with powiat status)             |                   |                                     |                      |                  |                      |                      |                                  |   |
| Radom .....                           | 35                | 745                                 | 559                  | 12147            | 5890                 | 2008                 | 2026                             | 993   |
| <b>PODREGION (SUBREGION)</b>          |                   |                                     |                      |                  |                      |                      |                                  |   |
| <b>M.ST. WARSZAWA .....</b>           | <b>311</b>        | <b>5960</b>                         | <b>4271</b>          | <b>88709</b>     | <b>43649</b>         | <b>14902</b>         | <b>12108</b>                     | <b>6010</b>   |
| <b>Miasto na prawach powiatu</b>      |                   |                                     |                      |                  |                      |                      |                                  |   |
| (City with powiat status)             |                   |                                     |                      |                  |                      |                      |                                  |   |
| m.st. Warszawa .....                  | 311               | 5960                                | 4271                 | 88709            | 43649                | 14902                | 12108                            | 6010  |
| <b>PODREGION (SUBREGION)</b>          |                   |                                     |                      |                  |                      |                      |                                  |   |
| <b>WARSZAWSKI WSCHODNI</b>            | <b>287</b>        | <b>3695</b>                         | <b>2797</b>          | <b>52686</b>     | <b>25979</b>         | <b>8705</b>          | <b>8428</b>                      | <b>4119</b>   |
| <b>Powiat garwoliński .....</b>       | <b>67</b>         | <b>736</b>                          | <b>482</b>           | <b>7434</b>      | <b>3632</b>          | <b>1197</b>          | <b>1255</b>                      | <b>641</b>  |
| Gminy miejskie: Urban gminas:         |                   |                                     |                      |                  |                      |                      |                                  |   |
| Garwolin .....                        | 4                 | 77                                  | 63                   | 1403             | 663                  | 226                  | 196                              | 101   |
| Łaskarzew .....                       | 2                 | 22                                  | 18                   | 340              | 165                  | 39                   | 74                               | 36  |
| Gminy miejsko-wiejskie:               |                   |                                     |                      |                  |                      |                      |                                  |   |
| Urban-rural gminas:                   |                   |                                     |                      |                  |                      |                      |                                  |   |
| Pilawa .....                          | 4                 | 60                                  | 39                   | 732              | 357                  | 113                  | 122                              | 53  |
| w tym miasto of which city            | 1                 | 23                                  | 20                   | 428              | 195                  | 73                   | 68                               | 35  |
| Żelechów .....                        | 5                 | 54                                  | 40                   | 546              | 248                  | 76                   | 109                              | 51  |
| w tym miasto of which city            | 1                 | 9                                   | 16                   | 349              | 160                  | 50                   | 71                               | 36  |

<sup>a</sup> Bez dzieci w wieku 6 lat objętych edukacją w placówkach wychowania przedszkolnego. <sup>b</sup> Z roku szkolnego 2011/12.  
<sup>a</sup> Excluding children aged 6 attending pre-primary education establishments. <sup>b</sup> From 2011/12 school year.

TABL. 1 (49). SZKOŁY PODSTAWOWE<sup>a</sup> DLA DZIECI I MŁODZIEŻY W ROKU SZKOLNYM 2012/13 (cd.)  
 PRIMARY SCHOOLS<sup>a</sup> FOR CHILDREN AND YOUTH IN 2012/13 SCHOOL YEAR (cont.)

| WYSZCZEGÓLNIENIE<br>SPECIFICATION | Szkoły<br>Schools | Pomieszczenia szkolne<br>Classrooms | Oddziały<br>Sections | Uczniowie Pupils |                      |                      | Absolwenci <sup>b</sup><br>Graduates <sup>b</sup> | w tym kobiety<br>of which females |
|-----------------------------------|-------------------|-------------------------------------|----------------------|------------------|----------------------|----------------------|---|-----------------------------------|
|                                   |                   |                                     |                      | ogółem<br>total  | z ogółem<br>of total |                      |   |                                   |
|                                   |                   |                                     |                      |                  | kobiety<br>females   | I klasa<br>1st grade | ogółem<br>total                                   |                                   |
| <b>PODREGION (SUBREGION)</b>      |                   |                                     |                      |                  |                      |                      |   |                                   |
| <b>WARSZAWSKI WSCHODNI</b>        |                   |                                     |                      |                  |                      |                      |   |                                   |
| <b>(cd.) (cont.)</b>              |                   |                                     |                      |                  |                      |                      |   |                                   |
| <b>Powiat garwoliński (dok.)</b>  |                   |                                     |                      |                  |                      |                      |   |                                   |
| <b>(cont.)</b>                    |                   |                                     |                      |                  |                      |                      |   |                                   |
| Gminy wiejskie: Rural gminas:     |                   |                                     |                      |                  |                      |                      |   |                                   |
| Borowie .....                     | 4                 | 39                                  | 26                   | 353              | 176                  | 57                   | 55  | 33                                |
| Garwolin .....                    | 7                 | 62                                  | 48                   | 744              | 379                  | 131                  | 136   | 76                                |
| Górzno .....                      | 5                 | 64                                  | 31                   | 426              | 211                  | 75                   | 80  | 42                                |
| Łaskarzew .....                   | 5                 | 35                                  | 28                   | 349              | 175                  | 72                   | 55  | 30                                |
| Maciejowice .....                 | 4                 | 42                                  | 30                   | 481              | 232                  | 84                   | 84  | 42                                |
| Miastków Kościelny .....          | 4                 | 40                                  | 24                   | 343              | 162                  | 51                   | 41  | 20                                |
| Parysów .....                     | 2                 | 31                                  | 18                   | 287              | 142                  | 44                   | 53  | 27                                |
| Sobolew .....                     | 8                 | 80                                  | 44                   | 626              | 317                  | 110                  | 113   | 52                                |
| Trojanów .....                    | 9                 | 64                                  | 47                   | 467              | 238                  | 74                   | 80  | 47                                |
| Wilga .....                       | 4                 | 66                                  | 26                   | 337              | 167                  | 45                   | 57  | 31                                |
| <b>Powiat legionowski .....</b>   | <b>26</b>         | <b>405</b>                          | <b>331</b>           | <b>7297</b>      | <b>3532</b>          | <b>1272</b>          | <b>1093</b>                                       | <b>517</b>                        |
| Gmina miejska: Urban gmina:       |                   |                                     |                      |                  |                      |                      |   |                                   |
| Legionowo .....                   | 9                 | 191                                 | 158                  | 3583             | 1692                 | 638                  | 536   | 248                               |
| Gmina miejsko-wiejska:            |                   |                                     |                      |                  |                      |                      |   |                                   |
| Urban-rural gmina:                |                   |                                     |                      |                  |                      |                      |   |                                   |
| Serock .....                      | 4                 | 52                                  | 40                   | 943              | 470                  | 158                  | 167   | 79                                |
| w tym miasto of which city        | 1                 | 20                                  | 14                   | 371              | 183                  | 57                   | 72  | 29                                |
| Gminy wiejskie: Rural gminas:     |                   |                                     |                      |                  |                      |                      |   |                                   |
| Jablonna .....                    | 3                 | 42                                  | 53                   | 1138             | 548                  | 191                  | 150   | 76                                |
| Nieporęt .....                    | 5                 | 65                                  | 45                   | 906              | 468                  | 162                  | 106   | 48                                |
| Wieliszew .....                   | 5                 | 55                                  | 35                   | 727              | 354                  | 123                  | 134   | 66                                |
| <b>Powiat miński .....</b>        | <b>60</b>         | <b>760</b>                          | <b>551</b>           | <b>9734</b>      | <b>4810</b>          | <b>1561</b>          | <b>1639</b>                                       | <b>786</b>                        |
| Gminy miejskie: Urban gminas:     |                   |                                     |                      |                  |                      |                      |   |                                   |
| Mińsk Mazowiecki .....            | 7                 | 119                                 | 119                  | 2631             | 1285                 | 434                  | 427   | 182                               |
| Sulejów .....                     | 6                 | 115                                 | 75                   | 1350             | 692                  | 211                  | 234   | 117                               |
| Gminy miejsko-wiejskie:           |                   |                                     |                      |                  |                      |                      |   |                                   |
| Urban-rural gminas:               |                   |                                     |                      |                  |                      |                      |   |                                   |
| Halinów .....                     | 5                 | 63                                  | 52                   | 963              | 450                  | 157                  | 150   | 73                                |
| w tym miasto of which city        | 1                 | 23                                  | 26                   | 567              | 262                  | 86                   | 92  | 48                                |
| Kaluszyn .....                    | 3                 | 51                                  | 24                   | 337              | 166                  | 48                   | 57  | 32                                |
| w tym miasto of which city        | 1                 | 36                                  | 17                   | 312              | 154                  | 43                   | 50  | 27                                |
| Gminy wiejskie: Rural gminas:     |                   |                                     |                      |                  |                      |                      |   |                                   |
| Ceglów .....                      | 4                 | 32                                  | 23                   | 335              | 164                  | 54                   | 70  | 35                                |
| Dębe Wielkie .....                | 4                 | 51                                  | 32                   | 606              | 295                  | 89                   | 89  | 50                                |
| Dobre .....                       | 3                 | 47                                  | 26                   | 400              | 205                  | 59                   | 70  | 32                                |
| Jakubów .....                     | 4                 | 36                                  | 26                   | 313              | 172                  | 58                   | 52  | 26                                |
| Łatowicz .....                    | 3                 | 22                                  | 17                   | 346              | 164                  | 50                   | 55  | 24                                |
| Mińsk Mazowiecki .....            | 8                 | 84                                  | 59                   | 946              | 478                  | 152                  | 166   | 78                                |
| Mrozy .....                       | 4                 | 49                                  | 36                   | 550              | 283                  | 92                   | 95  | 45                                |
| Siennica .....                    | 6                 | 59                                  | 38                   | 474              | 223                  | 68                   | 85  | 45                                |
| Stanisławów .....                 | 3                 | 32                                  | 24                   | 483              | 233                  | 89                   | 89  | 47                                |

<sup>a</sup> Bez dzieci w wieku 6 lat objętych edukacją w placówkach wychowania przedszkolnego. <sup>b</sup> Z roku szkolnego 2011/12.  
<sup>a</sup> Excluding children aged 6 attending pre-primary education establishments. <sup>b</sup> From 2011/12 school year.

TABL. 1 (49). SZKOŁY PODSTAWOWE<sup>a</sup> DLA DZIECI I MŁODZIEŻY W ROKU SZKOLNYM 2012/13 (cd.)  
 PRIMARY SCHOOLS<sup>a</sup> FOR CHILDREN AND YOUTH IN 2012/13 SCHOOL YEAR (cont.)

| WYSZCZEGÓLNIENIE<br>SPECIFICATION                                       | Szkoły<br>Schools | Pomieszczenia szkolne<br>Classrooms | Oddziały<br>Sections | Uczniowie Pupils |                      |                      | Absolwenci <sup>b</sup><br>Graduates <sup>b</sup> | w tym kobiety<br>of which females |
|---|-------------------|-------------------------------------|----------------------|------------------|----------------------|----------------------|---|-----------------------------------|
|   |                   |                                     |                      | ogółem<br>total  | z ogółem<br>of total |                      |   |                                   |
|   |                   |                                     |                      |                  | kobiety<br>females   | I klasa<br>1st grade | ogółem<br>total                                   |                                   |
| <b>PODREGION (SUBREGION)<br/>WARSZAWSKI WSCHODNI<br/>(dok.) (cont.)</b> |                   |                                     |                      |                  |                      |                      |   |                                   |
| <b>Powiat nowodworski</b> .....   | <b>27</b>         | <b>354</b>                          | <b>264</b>           | <b>4730</b>      | <b>2349</b>          | <b>783</b>           | <b>805</b>  | <b>387</b>                        |
| Gmina miejska: <i>Urban gmina:</i>                                      |                   |                                     |                      |                  |                      |                      |   |                                   |
| Nowy Dwór Mazowiecki .....  | 5                 | 89                                  | 88                   | 1826             | 892                  | 282                  | 304   | 139                               |
| Gminy miejsko-wiejskie:<br><i>Urban-rural gminas:</i>                   |                   |                                     |                      |                  |                      |                      |   |                                   |
| Nasielsk .....  | 6                 | 77                                  | 59                   | 1225             | 599                  | 218                  | 219   | 111                               |
| w tym miasto <i>of which city</i>                                       | 1                 | 26                                  | 27                   | 664              | 308                  | 107                  | 115   | 63                                |
| Zakroczym .....   | 3                 | 36                                  | 24                   | 364              | 178                  | 62                   | 63  | 30                                |
| w tym miasto <i>of which city</i>                                       | 1                 | 14                                  | 12                   | 258              | 125                  | 46                   | 37  | 18                                |
| Gminy wiejskie: <i>Rural gminas:</i>                                    |                   |                                     |                      |                  |                      |                      |   |                                   |
| Czosnów .....   | 7                 | 70                                  | 42                   | 578              | 301                  | 112                  | 81  | 32                                |
| Leoncin .....   | 3                 | 39                                  | 24                   | 311              | 149                  | 58                   | 57  | 25                                |
| Pomiechówek .....   | 3                 | 43                                  | 27                   | 426              | 230                  | 51                   | 81  | 50                                |
| <b>Powiat otwocki</b> .....   | <b>38</b>         | <b>527</b>                          | <b>394</b>           | <b>7470</b>      | <b>3833</b>          | <b>1237</b>          | <b>1250</b>                                       | <b>645</b>                        |
| Gminy miejskie: <i>Urban gminas:</i>                                    |                   |                                     |                      |                  |                      |                      |   |                                   |
| Józefów .....   | 5                 | 90                                  | 69                   | 1513             | 877                  | 218                  | 196   | 104                               |
| Otwock .....  | 10                | 170                                 | 126                  | 2611             | 1295                 | 458                  | 509   | 246                               |
| Gmina miejsko-wiejska:<br><i>Urban-rural gmina:</i>                     |                   |                                     |                      |                  |                      |                      |   |                                   |
| Karczew .....   | 5                 | 69                                  | 48                   | 822              | 414                  | 147                  | 139   | 69                                |
| w tym miasto <i>of which city</i>                                       | 1                 | 23                                  | 26                   | 525              | 257                  | 98                   | 97  | 56                                |
| Gminy wiejskie: <i>Rural gminas:</i>                                    |                   |                                     |                      |                  |                      |                      |   |                                   |
| Celestynów .....  | 5                 | 47                                  | 41                   | 644              | 318                  | 106                  | 110   | 59                                |
| Kolbiel .....   | 4                 | 39                                  | 33                   | 492              | 266                  | 73                   | 76  | 46                                |
| Osieck .....  | 2                 | 19                                  | 16                   | 236              | 114                  | 31                   | 38  | 18                                |
| Sobienie-Jeziory .....  | 3                 | 32                                  | 22                   | 365              | 169                  | 49                   | 62  | 34                                |
| Wiązowna .....  | 4                 | 61                                  | 39                   | 787              | 380                  | 155                  | 120   | 69                                |
| <b>Powiat wołomiński</b> .....  | <b>69</b>         | <b>913</b>                          | <b>775</b>           | <b>16021</b>     | <b>7823</b>          | <b>2655</b>          | <b>2386</b>                                       | <b>1143</b>                       |
| Gminy miejskie: <i>Urban gminas:</i>                                    |                   |                                     |                      |                  |                      |                      |   |                                   |
| Kobyłka .....   | 3                 | 62                                  | 68                   | 1491             | 761                  | 247                  | 211   | 102                               |
| Marki .....   | 7                 | 114                                 | 99                   | 2156             | 1031                 | 374                  | 291   | 144                               |
| Ząbki .....   | 5                 | 102                                 | 99                   | 2351             | 1188                 | 366                  | 300   | 149                               |
| Zielonka .....  | 4                 | 79                                  | 58                   | 1300             | 614                  | 190                  | 227   | 105                               |
| Gminy miejsko-wiejskie:<br><i>Urban-rural gminas:</i>                   |                   |                                     |                      |                  |                      |                      |   |                                   |
| Radzymin .....  | 7                 | 98                                  | 81                   | 1658             | 781                  | 294                  | 240   | 103                               |
| w tym miasto <i>of which city</i>                                       | 2                 | 43                                  | 42                   | 1005             | 467                  | 189                  | 139   | 59                                |
| Tłuszcz .....   | 7                 | 80                                  | 70                   | 1416             | 681                  | 207                  | 244   | 113                               |
| w tym miasto <i>of which city</i>                                       | 1                 | 22                                  | 24                   | 594              | 287                  | 82                   | 103   | 52                                |
| Wołomin .....   | 12                | 148                                 | 148                  | 3327             | 1629                 | 565                  | 544   | 264                               |
| w tym miasto <i>of which city</i>                                       | 6                 | 89                                  | 101                  | 2358             | 1147                 | 401                  | 368   | 178                               |
| Gminy wiejskie: <i>Rural gminas:</i>                                    |                   |                                     |                      |                  |                      |                      |   |                                   |
| Dąbrówka .....  | 4                 | 44                                  | 30                   | 555              | 267                  | 89                   | 77  | 41                                |
| Jadów .....   | 5                 | 41                                  | 31                   | 471              | 220                  | 89                   | 66  | 33                                |
| Klembów .....   | 7                 | 79                                  | 47                   | 710              | 350                  | 132                  | 112   | 51                                |
| Poświętne .....   | 6                 | 47                                  | 34                   | 427              | 214                  | 73                   | 48  | 25                                |
| Strachówka .....  | 2                 | 19                                  | 10                   | 159              | 87                   | 29                   | 26  | 13                                |

<sup>a</sup> Bez dzieci w wieku 6 lat objętych edukacją w placówkach wychowania przedszkolnego. <sup>b</sup> Z roku szkolnego 2011/12.  
<sup>a</sup> Excluding children aged 6 attending pre-primary education establishments. <sup>b</sup> From 2011/12 school year.

TABL. 1 (49). SZKOŁY PODSTAWOWE<sup>a</sup> DLA DZIECI I MŁODZIEŻY W ROKU SZKOLNYM 2012/13 (cd.)  
 PRIMARY SCHOOLS<sup>a</sup> FOR CHILDREN AND YOUTH IN 2012/13 SCHOOL YEAR (cont.)

| WYSZCZEGÓLNIENIE<br>SPECIFICATION                     | Szkoły<br>Schools | Pomieszczenia<br>szkolne<br>Classrooms | Oddziały<br>Sections | Uczniowie<br>Pupils |                      |                      | Absolwenci <sup>b</sup><br>Graduates <sup>b</sup> | w tym kobiety<br>of which<br>females |
|---|-------------------|--|----------------------|---------------------|----------------------|----------------------|---|--------------------------------------|
|   |                   |  |                      | ogółem<br>total     | z ogółem<br>of total |                      |   |                                      |
|   |                   |  |                      |                     | kobiety<br>females   | I klasa<br>1st grade | ogółem<br>total                                   |                                      |
| <b>PODREGION (SUBREGION)</b>                          |                   |  |                      |                     |                      |                      |   |                                      |
| <b>WARSZAWSKI ZACHODNI...</b>                         | <b>239</b>        | <b>3400</b>                            | <b>2613</b>          | <b>49872</b>        | <b>24371</b>         | <b>8406</b>          | <b>7537</b>                                       | <b>3704</b>                          |
| <b>Powiat grodziski .....</b>                         | <b>26</b>         | <b>363</b>                             | <b>302</b>           | <b>6139</b>         | <b>2973</b>          | <b>996</b>           | <b>917</b>  | <b>455</b>                           |
| Gminy miejskie: <i>Urban gminas:</i>                  |                   |  |                      |                     |                      |                      |   |                                      |
| Milanówek .....                                       | 5                 | 51                                     | 61                   | 1147                | 543                  | 182                  | 172   | 78                                   |
| Podkowa Leśna.....                                    | 2                 | 28                                     | 21                   | 472                 | 217                  | 88                   | 45  | 18                                   |
| Gmina miejsko-wiejska:<br><i>Urban-rural gmina:</i>   |                   |  |                      |                     |                      |                      |   |                                      |
| Grodzisk Mazowiecki .....                             | 10                | 189                                    | 134                  | 2876                | 1395                 | 490                  | 414   | 216                                  |
| w tym miasto <i>of which city</i>                     | 7                 | 139                                    | 107                  | 2330                | 1124                 | 362                  | 373   | 202                                  |
| Gminy wiejskie: <i>Rural gminas:</i>                  |                   |  |                      |                     |                      |                      |   |                                      |
| Baranów .....   | 4                 | 27                                     | 24                   | 334                 | 162                  | 46                   | 68  | 30                                   |
| Jaktorów .....  | 2                 | 37                                     | 38                   | 803                 | 402                  | 112                  | 142   | 70                                   |
| Żabia Wola .....                                      | 3                 | 31                                     | 24                   | 507                 | 254                  | 78                   | 76  | 43                                   |
| <b>Powiat grójceki .....</b>                          | <b>49</b>         | <b>570</b>                             | <b>387</b>           | <b>6080</b>         | <b>2945</b>          | <b>1008</b>          | <b>988</b>  | <b>484</b>                           |
| Gminy miejsko-wiejskie:<br><i>Urban-rural gminas:</i> |                   |  |                      |                     |                      |                      |   |                                      |
| Grójec .....  | 7                 | 113                                    | 79                   | 1581                | 753                  | 256                  | 247   | 115                                  |
| w tym miasto <i>of which city</i>                     | 4                 | 85                                     | 61                   | 1300                | 616                  | 215                  | 197   | 94                                   |
| Mogielnica .....                                      | 5                 | 56                                     | 36                   | 444                 | 204                  | 87                   | 94  | 58                                   |
| w tym miasto <i>of which city</i>                     | 1                 | 24                                     | 13                   | 270                 | 126                  | 56                   | 56  | 33                                   |
| Nowe Miasto nad Pilicą.....                           | 3                 | 36                                     | 23                   | 372                 | 174                  | 49                   | 71  | 33                                   |
| w tym miasto <i>of which city</i>                     | 2                 | 27                                     | 17                   | 292                 | 132                  | 39                   | 53  | 26                                   |
| Warka .....   | 7                 | 91                                     | 69                   | 1201                | 598                  | 208                  | 194   | 107                                  |
| w tym miasto <i>of which city</i>                     | 2                 | 39                                     | 39                   | 850                 | 432                  | 153                  | 142   | 75                                   |
| Gminy wiejskie: <i>Rural gminas:</i>                  |                   |  |                      |                     |                      |                      |   |                                      |
| Belsk Duży .....                                      | 4                 | 50                                     | 28                   | 398                 | 207                  | 58                   | 61  | 26                                   |
| Błędów.....   | 5                 | 59                                     | 34                   | 505                 | 248                  | 63                   | 97  | 43                                   |
| Chynów .....  | 8                 | 68                                     | 51                   | 633                 | 303                  | 110                  | 98  | 42                                   |
| Goszczyn.....   | 3                 | 25                                     | 17                   | 275                 | 126                  | 56                   | 33  | 17                                   |
| Jasieniec .....                                       | 2                 | 26                                     | 22                   | 393                 | 192                  | 73                   | 49  | 22                                   |
| Pniewy.....   | 5                 | 46                                     | 28                   | 278                 | 140                  | 48                   | 44  | 21                                   |
| <b>Powiat piaseczyński.....</b>                       | <b>47</b>         | <b>710</b>                             | <b>603</b>           | <b>11992</b>        | <b>5941</b>          | <b>2072</b>          | <b>1623</b>                                       | <b>811</b>                           |
| Gminy miejsko-wiejskie:<br><i>Urban-rural gminas:</i> |                   |  |                      |                     |                      |                      |   |                                      |
| Góra Kalwaria .....                                   | 9                 | 112                                    | 84                   | 1755                | 864                  | 270                  | 272   | 142                                  |
| w tym miasto <i>of which city</i>                     | 1                 | 25                                     | 28                   | 710                 | 353                  | 113                  | 117   | 61                                   |
| Konstancin-Jeziorna .....                             | 8                 | 103                                    | 68                   | 1351                | 657                  | 228                  | 200   | 97                                   |
| w tym miasto <i>of which city</i>                     | 6                 | 83                                     | 56                   | 1117                | 531                  | 196                  | 162   | 83                                   |
| Piaseczno .....                                       | 16                | 287                                    | 282                  | 5496                | 2720                 | 933                  | 701   | 330                                  |
| w tym miasto <i>of which city</i>                     | 8                 | 153                                    | 159                  | 2968                | 1455                 | 515                  | 378   | 179                                  |
| Tarczyn.....  | 4                 | 51                                     | 35                   | 659                 | 324                  | 103                  | 114   | 64                                   |
| w tym miasto <i>of which city</i>                     | 1                 | 24                                     | 18                   | 405                 | 203                  | 62                   | 75  | 45                                   |
| Gminy wiejskie: <i>Rural gminas:</i>                  |                   |  |                      |                     |                      |                      |   |                                      |
| Lesznowola .....                                      | 8                 | 132                                    | 109                  | 2216                | 1114                 | 440                  | 256   | 136                                  |
| Prażmów .....   | 2                 | 25                                     | 25                   | 515                 | 262                  | 98                   | 80  | 42                                   |

<sup>a</sup> Bez dzieci w wieku 6 lat objętych edukacją w placówkach wychowania przedszkolnego. <sup>b</sup> Z roku szkolnego 2011/12.  
<sup>a</sup> Excluding children aged 6 attending pre-primary education establishments. <sup>b</sup> From 2011/12 school year.

TABL. 1 (49). SZKOŁY PODSTAWOWE<sup>a</sup> DLA DZIECI I MŁODZIEŻY W ROKU SZKOLNYM 2012/13 (dok.)  
 PRIMARY SCHOOLS<sup>a</sup> FOR CHILDREN AND YOUTH IN 2012/13 SCHOOL YEAR (cont.)

| WYSZCZEGÓLNIENIE<br>SPECIFICATION                                       | Szkoły<br>Schools | Pomieszczenia szkolne<br>Classrooms | Oddziały<br>Sections | Uczniowie Pupils |                      |                      | Absolwenci <sup>b</sup> | Graduates <sup>b</sup>               |
|---|-------------------|-------------------------------------|----------------------|------------------|----------------------|----------------------|-------------------------|--------------------------------------|
|   |                   |                                     |                      | ogółem<br>total  | z ogółem<br>of total |                      | ogółem<br>total         | w tym kobiety<br>of which<br>females |
|   |                   |                                     |                      |                  | kobiety<br>females   | I klasa<br>1st grade |                         |                                      |
| <b>PODREGION (SUBREGION)<br/>WARSZAWSKI ZACHODNI<br/>(dok.) (cont.)</b> |                   |                                     |                      |                  |                      |                      |                         |                                      |
| <b>Powiat pruszkowski.....</b>  | <b>32</b>         | <b>571</b>                          | <b>464</b>           | <b>9256</b>      | <b>4529</b>          | <b>1518</b>          | <b>1442</b>             | <b>701</b>                           |
| Gminy miejskie: Urban gminas:   |                   |                                     |                      |                  |                      |                      |                         |                                      |
| Piastów .....   | 4                 | 88                                  | 64                   | 1382             | 693                  | 244                  | 218                     | 100                                  |
| Pruszków .....  | 10                | 185                                 | 155                  | 3143             | 1503                 | 563                  | 480                     | 237                                  |
| Gmina miejsko-wiejska:<br>Urban-rural gmina:                            |                   |                                     |                      |                  |                      |                      |                         |                                      |
| Brwinów .....   | 5                 | 71                                  | 72                   | 1263             | 614                  | 201                  | 201                     | 108                                  |
| w tym miasto of which city  | 3                 | 49                                  | 48                   | 812              | 407                  | 141                  | 141                     | 76                                   |
| Gminy wiejskie: Rural gminas:   |                   |                                     |                      |                  |                      |                      |                         |                                      |
| Michałowice .....   | 3                 | 57                                  | 56                   | 1287             | 615                  | 212                  | 204                     | 101                                  |
| Nadarzyn .....  | 7                 | 85                                  | 61                   | 922              | 498                  | 140                  | 155                     | 72                                   |
| Raszyn .....  | 3                 | 85                                  | 56                   | 1259             | 606                  | 158                  | 184                     | 83                                   |
| <b>Powiat sochaczewski.....</b>   | <b>32</b>         | <b>418</b>                          | <b>298</b>           | <b>5303</b>      | <b>2602</b>          | <b>847</b>           | <b>882</b>              | <b>446</b>                           |
| Gmina miejska: Urban gmina:   |                   |                                     |                      |                  |                      |                      |                         |                                      |
| Sochaczew .....   | 6                 | 126                                 | 96                   | 2095             | 1050                 | 344                  | 324                     | 159                                  |
| Gminy wiejskie: Rural gminas:   |                   |                                     |                      |                  |                      |                      |                         |                                      |
| Brochów .....   | 2                 | 27                                  | 14                   | 264              | 127                  | 41                   | 42                      | 23                                   |
| Ilów .....  | 5                 | 41                                  | 30                   | 397              | 194                  | 52                   | 88                      | 51                                   |
| Młodzieszyn .....   | 3                 | 33                                  | 22                   | 339              | 160                  | 41                   | 73                      | 37                                   |
| Nowa Sucha .....  | 4                 | 41                                  | 32                   | 547              | 262                  | 80                   | 89                      | 41                                   |
| Rybno .....   | 2                 | 23                                  | 18                   | 242              | 115                  | 44                   | 56                      | 29                                   |
| Sochaczew .....   | 6                 | 64                                  | 40                   | 624              | 304                  | 111                  | 77                      | 35                                   |
| Teresin .....   | 4                 | 63                                  | 46                   | 795              | 390                  | 134                  | 133                     | 71                                   |
| <b>Powiat warszawski zachodni</b>                                       | <b>25</b>         | <b>450</b>                          | <b>328</b>           | <b>6524</b>      | <b>3114</b>          | <b>1108</b>          | <b>976</b>              | <b>467</b>                           |
| Gminy miejsko-wiejskie:<br>Urban-rural gminas:                          |                   |                                     |                      |                  |                      |                      |                         |                                      |
| Blonie .....  | 3                 | 56                                  | 57                   | 1187             | 577                  | 187                  | 170                     | 84                                   |
| w tym miasto of which city  | 2                 | 47                                  | 47                   | 977              | 474                  | 149                  | 143                     | 67                                   |
| Łomianki .....  | 7                 | 94                                  | 65                   | 1379             | 648                  | 227                  | 218                     | 103                                  |
| w tym miasto of which city  | 3                 | 54                                  | 36                   | 853              | 395                  | 140                  | 123                     | 57                                   |
| Ożarów Mazowiecki .....   | 5                 | 119                                 | 68                   | 1294             | 653                  | 231                  | 187                     | 90                                   |
| w tym miasto of which city  | 2                 | 73                                  | 45                   | 958              | 480                  | 147                  | 127                     | 61                                   |
| Gminy wiejskie: Rural gminas:   |                   |                                     |                      |                  |                      |                      |                         |                                      |
| Izabelin .....  | 4                 | 71                                  | 45                   | 757              | 356                  | 147                  | 101                     | 45                                   |
| Kampinos .....  | 1                 | 14                                  | 12                   | 285              | 134                  | 47                   | 37                      | 12                                   |
| Leszno .....  | 3                 | 42                                  | 38                   | 665              | 306                  | 108                  | 119                     | 59                                   |
| Stare Babice .....  | 2                 | 54                                  | 43                   | 957              | 440                  | 161                  | 144                     | 74                                   |
| <b>Powiat żyrardowski .....</b>   | <b>28</b>         | <b>318</b>                          | <b>231</b>           | <b>4578</b>      | <b>2267</b>          | <b>857</b>           | <b>709</b>              | <b>340</b>                           |
| Gmina miejska: Urban gmina:   |                   |                                     |                      |                  |                      |                      |                         |                                      |
| Żyrardów .....  | 9                 | 127                                 | 107                  | 2396             | 1167                 | 474                  | 357                     | 159                                  |
| Gmina miejsko-wiejska:<br>Urban-rural gmina:                            |                   |                                     |                      |                  |                      |                      |                         |                                      |
| Mszczonów .....   | 6                 | 72                                  | 42                   | 840              | 432                  | 120                  | 131                     | 74                                   |
| w tym miasto of which city  | 1                 | 32                                  | 23                   | 553              | 299                  | 73                   | 92                      | 50                                   |
| Gminy wiejskie: Rural gminas:   |                   |                                     |                      |                  |                      |                      |                         |                                      |
| Puszcza Mariańska .....   | 6                 | 45                                  | 32                   | 453              | 225                  | 94                   | 72                      | 40                                   |
| Radziejowice .....  | 3                 | 29                                  | 18                   | 339              | 164                  | 68                   | 49                      | 24                                   |
| Wisłoki .....   | 4                 | 45                                  | 32                   | 550              | 279                  | 101                  | 100                     | 43                                   |

<sup>a</sup> Bez dzieci w wieku 6 lat objętych edukacją w placówkach wychowania przedszkolnego. <sup>b</sup> Z roku szkolnego 2011/12.

Źródło: dane Ministerstwa Edukacji Narodowej.

<sup>a</sup> Excluding children aged 6 attending pre-primary education establishments. <sup>b</sup> From 2011/12 school year.

Source: data of the Ministry of National Education.

TABL. 2 (50). GIMNAZJA DLA DZIECI I MŁODZIEŻY W ROKU SZKOLNYM 2012/13  
 LOWER SECONDARY SCHOOLS FOR CHILDREN AND YOUTH IN 2012/13 SCHOOL YEAR

| WYSZCZEGÓLNIENIE<br>SPECIFICATION                     | Szkoły<br>Schools | Pomieszczenia<br>szkolne<br>Classrooms | Oddziały<br>Sections | Uczniowie Pupils |                      |                      | Absolwenci <sup>a</sup><br>total | Graduates <sup>a</sup><br>w tym kobiety<br>of which<br>females |
|---|-------------------|--|----------------------|------------------|----------------------|----------------------|----------------------------------|--|
|   |                   |  |                      | ogółem<br>total  | z ogółem<br>of total |                      |                                  |  |
|   |                   |  |                      |                  | kobiety<br>females   | I klasa<br>1st grade |                                  |  |
| <b>WOJEWÓDZTWO .....</b><br><b>VOIVODSHIP</b>         | <b>990</b>        | <b>11090</b>                           | <b>7284</b>          | <b>156187</b>    | <b>75106</b>         | <b>51661</b>         | <b>53441</b>                     | <b>26384</b>   |
| <b>PODREGION (SUBREGION)</b>                          |                   |  |                      |                  |                      |                      |                                  |  |
| <b>CIECHANOWSKO-PŁOCKI</b>                            | <b>136</b>        | <b>1548</b>                            | <b>1045</b>          | <b>21381</b>     | <b>10245</b>         | <b>7057</b>          | <b>7810</b>                      | <b>3950</b>  |
| <b>Powiat ciechanowski.....</b>                       | <b>21</b>         | <b>237</b>                             | <b>149</b>           | <b>3136</b>      | <b>1455</b>          | <b>1042</b>          | <b>1106</b>                      | <b>555</b>   |
| Gmina miejska: <i>Urban gmina:</i>                    |                   |  |                      |                  |                      |                      |                                  |  |
| Ciechanów.....  | 7                 | 98                                     | 68                   | 1543             | 735                  | 532                  | 567                              | 288  |
| Gmina miejsko-wiejska:<br><i>Urban-rural gmina:</i>   |                   |  |                      |                  |                      |                      |                                  |  |
| Głinojeck.....  | 2                 | 18                                     | 15                   | 284              | 117                  | 105                  | 90                               | 46   |
| w tym miasto <i>of which city</i>                     | 1                 | 13                                     | 12                   | 226              | 89                   | 81                   | 76                               | 38   |
| Gminy wiejskie: <i>Rural gminas:</i>                  |                   |  |                      |                  |                      |                      |                                  |  |
| Ciechanów.....  | 2                 | 12                                     | 7                    | 127              | 60                   | 45                   | 28                               | 12   |
| Gołymin-Osrodek.....                                  | 1                 | 10                                     | 7                    | 152              | 71                   | 41                   | 53                               | 30   |
| Grudusk.....  | 1                 | 8                                      | 6                    | 137              | 68                   | 45                   | 57                               | 33   |
| Ojrzeń.....   | 2                 | 21                                     | 9                    | 169              | 72                   | 56                   | 53                               | 30   |
| Opinogóra Górna.....                                  | 1                 | 12                                     | 7                    | 158              | 78                   | 51                   | 60                               | 28   |
| Regimin.....  | 1                 | 12                                     | 8                    | 186              | 96                   | 53                   | 51                               | 27   |
| Sońsk.....  | 4                 | 46                                     | 22                   | 380              | 158                  | 114                  | 147                              | 61   |
| <b>Powiat gostyniński .....</b>                       | <b>12</b>         | <b>120</b>                             | <b>69</b>            | <b>1456</b>      | <b>701</b>           | <b>458</b>           | <b>530</b>                       | <b>267</b>   |
| Gmina miejska: <i>Urban gmina:</i>                    |                   |  |                      |                  |                      |                      |                                  |  |
| Gostynin.....   | 3                 | 76                                     | 28                   | 670              | 324                  | 194                  | 220                              | 103  |
| Gminy wiejskie: <i>Rural gminas:</i>                  |                   |  |                      |                  |                      |                      |                                  |  |
| Gostynin.....   | 5                 | 22                                     | 17                   | 327              | 157                  | 107                  | 135                              | 67   |
| Pacyna.....   | 1                 | 8                                      | 6                    | 99               | 52                   | 37                   | 45                               | 21   |
| Sanniki.....  | 2                 | 2                                      | 10                   | 188              | 90                   | 57                   | 74                               | 44   |
| Szczawin Kościelny.....                               | 1                 | 12                                     | 8                    | 172              | 78                   | 63                   | 56                               | 32   |
| <b>Powiat mławski .....</b>                           | <b>16</b>         | <b>197</b>                             | <b>128</b>           | <b>2736</b>      | <b>1339</b>          | <b>977</b>           | <b>942</b>                       | <b>446</b>   |
| Gmina miejska: <i>Urban gmina:</i>                    |                   |  |                      |                  |                      |                      |                                  |  |
| Mława.....  | 6                 | 67                                     | 52                   | 1077             | 539                  | 401                  | 377                              | 182  |
| Gminy wiejskie: <i>Rural gminas:</i>                  |                   |  |                      |                  |                      |                      |                                  |  |
| Dzierzgowo.....                                       | 1                 | 19                                     | 6                    | 129              | 62                   | 39                   | 49                               | 20   |
| Lipowiec Kościelny.....                               | 1                 | 19                                     | 8                    | 179              | 104                  | 64                   | 76                               | 41   |
| Radzanów.....   | 1                 | 11                                     | 6                    | 160              | 77                   | 52                   | 43                               | 21   |
| Strzegowo.....  | 2                 | 19                                     | 14                   | 278              | 136                  | 95                   | 109                              | 48   |
| Stupsk.....   | 1                 | 12                                     | 9                    | 182              | 89                   | 70                   | 66                               | 32   |
| Szreńsk.....  | 1                 | 11                                     | 9                    | 204              | 95                   | 60                   | 58                               | 29   |
| Szydłowo.....   | 1                 | 13                                     | 9                    | 173              | 82                   | 62                   | 47                               | 17   |
| Wieczfnia Kościelna.....                              | 1                 | 14                                     | 6                    | 151              | 64                   | 61                   | 51                               | 28   |
| Wiśniewo.....   | 1                 | 12                                     | 9                    | 203              | 91                   | 73                   | 66                               | 28   |
| <b>Powiat płocki .....</b>                            | <b>25</b>         | <b>273</b>                             | <b>194</b>           | <b>3696</b>      | <b>1741</b>          | <b>1168</b>          | <b>1361</b>                      | <b>664</b>   |
| Gminy miejsko-wiejskie:<br><i>Urban-rural gminas:</i> |                   |  |                      |                  |                      |                      |                                  |  |
| Drobin.....   | 2                 | 21                                     | 16                   | 307              | 155                  | 92                   | 105                              | 56   |
| w tym miasto <i>of which city</i>                     | 1                 | 14                                     | 12                   | 236              | 126                  | 73                   | 80                               | 45   |
| Gąbin.....  | 2                 | 34                                     | 17                   | 360              | 175                  | 110                  | 136                              | 67   |
| w tym miasto <i>of which city</i>                     | 1                 | 21                                     | 11                   | 236              | 116                  | 69                   | 89                               | 39   |
| Wyszogród.....  | 1                 | 13                                     | 9                    | 176              | 72                   | 62                   | 68                               | 32   |
| w tym miasto <i>of which city</i>                     | 1                 | 13                                     | 9                    | 176              | 72                   | 62                   | 68                               | 32   |

<sup>a</sup> Z roku szkolnego 2011/12.

<sup>a</sup> From 2011/12 school year.

TABL. 2 (50). GIMNAZJA DLA DZIECI I MŁODZIEŻY W ROKU SZKOLNYM 2012/13 (cd.)  
 LOWER SECONDARY SCHOOLS FOR CHILDREN AND YOUTH IN 2012/13 SCHOOL YEAR (cont.)

| WYSZCZEGÓLNIENIE<br>SPECIFICATION                          | Szkoły<br>Schools | Pomieszczenia szkolne<br>Classrooms | Oddziały<br>Sections | Uczniowie Pupils |                      |                      | Absolwenci <sup>a</sup> | Graduates <sup>a</sup>               |
|--|-------------------|-------------------------------------|----------------------|------------------|----------------------|----------------------|-------------------------|--------------------------------------|
|  |                   |                                     |                      | ogółem<br>total  | z ogółem<br>of total |                      | ogółem<br>total         | w tym kobiety<br>of which<br>females |
|  |                   |                                     |                      |                  | kobiety<br>females   | I klasa<br>1st grade |                         |                                      |
| <b>PODREGION (SUBREGION)</b>                               |                   |                                     |                      |                  |                      |                      |                         |                                      |
| <b>CIECHANOWSKO-PŁOCKI (dok.) (cont.)</b>                  |                   |                                     |                      |                  |                      |                      |                         |                                      |
| <b>Powiat płocki (dok.) (cont.)</b>                        |                   |                                     |                      |                  |                      |                      |                         |                                      |
| Gminy wiejskie: Rural gminas:                              |                   |                                     |                      |                  |                      |                      |                         |                                      |
| Bielsk .....   | 3                 | 24                                  | 18                   | 337              | 152                  | 103                  | 117                     | 54                                   |
| Bodzanów .....   | 2                 | 23                                  | 16                   | 279              | 117                  | 83                   | 110                     | 59                                   |
| Brudzeń Duży .....   | 3                 | 18                                  | 21                   | 350              | 167                  | 110                  | 168                     | 72                                   |
| Bulkowo .....  | 2                 | 18                                  | 11                   | 206              | 97                   | 72                   | 88                      | 43                                   |
| Łąck .....   | 1                 | 10                                  | 9                    | 166              | 78                   | 58                   | 57                      | 33                                   |
| Mała Wieś .....  | 1                 | 19                                  | 11                   | 238              | 117                  | 81                   | 76                      | 34                                   |
| Nowy Duninów .....   | 1                 | 13                                  | 6                    | 114              | 64                   | 35                   | 37                      | 18                                   |
| Radzanowo .....  | 1                 | 10                                  | 9                    | 177              | 80                   | 58                   | 59                      | 31                                   |
| Stubice .....  | 1                 | 24                                  | 8                    | 171              | 78                   | 50                   | 59                      | 25                                   |
| Stupno .....   | 1                 | 12                                  | 9                    | 157              | 73                   | 40                   | 55                      | 24                                   |
| Stara Biała .....  | 2                 | 20                                  | 19                   | 350              | 161                  | 100                  | 109                     | 59                                   |
| Staroźreby .....   | 2                 | 14                                  | 15                   | 308              | 155                  | 114                  | 117                     | 57                                   |
| <b>Powiat płocki</b>                                       | <b>23</b>         | <b>214</b>                          | <b>150</b>           | <b>3092</b>      | <b>1453</b>          | <b>1021</b>          | <b>1154</b>             | <b>600</b>                           |
| Gminy miejskie: Urban gminas:                              |                   |                                     |                      |                  |                      |                      |                         |                                      |
| Płońsk .....   | 4                 | 56                                  | 37                   | 898              | 436                  | 303                  | 306                     | 155                                  |
| Raciąż .....   | 1                 | 10                                  | 11                   | 234              | 114                  | 79                   | 100                     | 50                                   |
| Gminy wiejskie: Rural gminas:                              |                   |                                     |                      |                  |                      |                      |                         |                                      |
| Baboszewo .....  | 2                 | 27                                  | 18                   | 318              | 147                  | 96                   | 112                     | 60                                   |
| Czerwińsk nad Wisłą .....                                  | 1                 | 19                                  | 18                   | 282              | 131                  | 104                  | 112                     | 48                                   |
| Dzierżążnia .....  | 1                 | 8                                   | 6                    | 115              | 56                   | 36                   | 41                      | 27                                   |
| Joniec .....   | 2                 | 14                                  | 6                    | 90               | 41                   | 16                   | 25                      | 14                                   |
| Naruszewo .....  | 2                 | 8                                   | 11                   | 255              | 114                  | 74                   | 76                      | 39                                   |
| Nowe Miasto .....  | 1                 | 6                                   | 6                    | 127              | 59                   | 46                   | 51                      | 26                                   |
| Płońsk .....   | 2                 | 7                                   | 6                    | 116              | 51                   | 39                   | 75                      | 41                                   |
| Raciąż .....   | 4                 | 27                                  | 12                   | 270              | 117                  | 95                   | 117                     | 64                                   |
| Sochocin .....   | 1                 | 16                                  | 7                    | 157              | 69                   | 56                   | 56                      | 35                                   |
| Zaluski .....  | 2                 | 16                                  | 12                   | 230              | 118                  | 77                   | 83                      | 41                                   |
| <b>Powiat sierpecki</b>                                    | <b>12</b>         | <b>138</b>                          | <b>97</b>            | <b>1972</b>      | <b>976</b>           | <b>668</b>           | <b>681</b>              | <b>327</b>                           |
| Gmina miejska: Urban gmina:                                |                   |                                     |                      |                  |                      |                      |                         |                                      |
| Sierpc .....   | 4                 | 58                                  | 33                   | 634              | 343                  | 216                  | 211                     | 110                                  |
| Gminy wiejskie: Rural gminas:                              |                   |                                     |                      |                  |                      |                      |                         |                                      |
| Gozdowo .....  | 1                 | 17                                  | 10                   | 237              | 116                  | 75                   | 82                      | 32                                   |
| Mochowo .....  | 1                 | 12                                  | 13                   | 284              | 127                  | 93                   | 88                      | 45                                   |
| Rościszewo .....   | 1                 | 10                                  | 6                    | 143              | 55                   | 51                   | 52                      | 22                                   |
| Sierpc .....   | 2                 | 14                                  | 12                   | 247              | 117                  | 85                   | 90                      | 49                                   |
| Szczutowo .....  | 2                 | 15                                  | 9                    | 150              | 71                   | 49                   | 47                      | 23                                   |
| Zawidz .....   | 1                 | 12                                  | 14                   | 277              | 147                  | 99                   | 111                     | 46                                   |
| <b>Powiat żuromiński</b>                                   | <b>11</b>         | <b>105</b>                          | <b>78</b>            | <b>1434</b>      | <b>703</b>           | <b>458</b>           | <b>502</b>              | <b>253</b>                           |
| Gminy miejsko-wiejskie:                                    |                   |                                     |                      |                  |                      |                      |                         |                                      |
| Urban-rural gminas:  |                   |                                     |                      |                  |                      |                      |                         |                                      |
| Biezuń .....   | 1                 | 13                                  | 10                   | 191              | 83                   | 58                   | 75                      | 39                                   |
| w tym miasto of which city                                 | 1                 | 13                                  | 10                   | 191              | 83                   | 58                   | 75                      | 39                                   |
| Żuromin .....  | 3                 | 37                                  | 26                   | 520              | 252                  | 171                  | 185                     | 89                                   |
| w tym miasto of which city                                 | 3                 | 37                                  | 26                   | 520              | 252                  | 171                  | 185                     | 89                                   |
| Gminy wiejskie: Rural gminas:                              |                   |                                     |                      |                  |                      |                      |                         |                                      |
| Kuczbork-Osada .....                                       | 2                 | 14                                  | 12                   | 189              | 92                   | 61                   | 66                      | 35                                   |
| Lubowidz .....   | 3                 | 21                                  | 15                   | 264              | 139                  | 79                   | 85                      | 45                                   |
| Lutocin .....  | 1                 | 11                                  | 9                    | 147              | 78                   | 45                   | 52                      | 29                                   |
| Siemiątkowo .....  | 1                 | 9                                   | 6                    | 123              | 59                   | 44                   | 39                      | 16                                   |
| <b>Miasto na prawach powiatu (City with powiat status)</b> |                   |                                     |                      |                  |                      |                      |                         |                                      |
| <b>Płock</b> .....   | <b>16</b>         | <b>264</b>                          | <b>180</b>           | <b>3859</b>      | <b>1877</b>          | <b>1265</b>          | <b>1534</b>             | <b>838</b>                           |

<sup>a</sup> Z roku szkolnego 2011/12.

<sup>a</sup> From 2011/12 school year.

TABL. 2 (50). GIMNAZJA DLA DZIECI I MŁODZIEŻY W ROKU SZKOLNYM 2012/13 (cd.)  
 LOWER SECONDARY SCHOOLS FOR CHILDREN AND YOUTH IN 2012/13 SCHOOL YEAR (cont.)

| WYSZCZEGÓLNIENIE<br>SPECIFICATION            | Szkoły<br>Schools | Pomieszczenia szkolne<br>Classrooms | Oddziały<br>Sections | Uczniowie Pupils |                      |                      | Absolwenci <sup>a</sup><br>Graduates <sup>a</sup> | w tym kobiety<br>of which females |
|--|-------------------|-------------------------------------|----------------------|------------------|----------------------|----------------------|---|-----------------------------------|
|  |                   |                                     |                      | ogółem<br>total  | z ogółem<br>of total |                      |   |                                   |
|  |                   |                                     |                      |                  | kobiety<br>females   | I klasa<br>1st grade | ogółem<br>total                                   |                                   |
| <b>PODREGION (SUBREGION)</b>                 |                   |                                     |                      |                  |                      |                      |   |                                   |
| <b>OSTROŁECKO-SIEDLECKI</b>                  | <b>197</b>        | <b>1831</b>                         | <b>1281</b>          | <b>26989</b>     | <b>13008</b>         | <b>8764</b>          | <b>9631</b>                                       | <b>4727</b>                       |
| <b>Powiat łosicki</b>                        | <b>11</b>         | <b>88</b>                           | <b>51</b>            | <b>1110</b>      | <b>551</b>           | <b>372</b>           | <b>420</b>  | <b>227</b>                        |
| Gmina miejsko-wiejska:<br>Urban-rural gmina: |                   |                                     |                      |                  |                      |                      |   |                                   |
| Łosice                                       | 4                 | 37                                  | 19                   | 411              | 184                  | 153                  | 148   | 74                                |
| w tym miasto of which city                   | 3                 | 33                                  | 16                   | 377              | 172                  | 136                  | 126   | 66                                |
| Gminy wiejskie: Rural gminas:                |                   |                                     |                      |                  |                      |                      |   |                                   |
| Huszwel                                      | 1                 | 6                                   | 5                    | 107              | 57                   | 30                   | 33  | 17                                |
| Olszanka                                     | 1                 | 7                                   | 4                    | 98               | 61                   | 24                   | 44  | 23                                |
| Platerów                                     | 3                 | 11                                  | 9                    | 176              | 103                  | 61                   | 59  | 35                                |
| Sarnaki                                      | 1                 | 14                                  | 6                    | 144              | 72                   | 45                   | 57  | 36                                |
| Stara Kornica                                | 1                 | 13                                  | 8                    | 174              | 74                   | 59                   | 79  | 42                                |
| <b>Powiat makowski</b>                       | <b>15</b>         | <b>117</b>                          | <b>88</b>            | <b>1732</b>      | <b>799</b>           | <b>595</b>           | <b>685</b>  | <b>322</b>                        |
| Gmina miejska: Urban gmina:                  |                   |                                     |                      |                  |                      |                      |   |                                   |
| Maków Mazowiecki                             | 3                 | 25                                  | 27                   | 481              | 214                  | 157                  | 235   | 105                               |
| Gmina miejsko-wiejska:<br>Urban-rural gmina: |                   |                                     |                      |                  |                      |                      |   |                                   |
| Różan  | 1                 | 10                                  | 8                    | 139              | 57                   | 51                   | 39  | 19                                |
| w tym miasto of which city                   | 1                 | 10                                  | 8                    | 139              | 57                   | 51                   | 39  | 19                                |
| Gminy wiejskie: Rural gminas:                |                   |                                     |                      |                  |                      |                      |   |                                   |
| Czerwonka                                    | 1                 | 9                                   | 4                    | 70               | 34                   | 22                   | 23  | 11                                |
| Karniewo                                     | 1                 | 13                                  | 9                    | 181              | 98                   | 60                   | 52  | 29                                |
| Krasnosielc                                  | 1                 | 11                                  | 11                   | 254              | 132                  | 91                   | 95  | 53                                |
| Młynarze                                     | 1                 | 7                                   | 3                    | 58               | 23                   | 15                   | 26  | 11                                |
| Płoniawy-Bramura                             | 3                 | 21                                  | 13                   | 230              | 96                   | 81                   | 99  | 39                                |
| Rzewnie                                      | 1                 | 5                                   | 4                    | 99               | 51                   | 45                   | 41  | 15                                |
| Sypniewo                                     | 2                 | 10                                  | 6                    | 132              | 48                   | 47                   | 51  | 30                                |
| Szelków                                      | 1                 | 6                                   | 3                    | 88               | 46                   | 26                   | 24  | 10                                |
| <b>Powiat ostrołęcki</b>                     | <b>27</b>         | <b>221</b>                          | <b>164</b>           | <b>3286</b>      | <b>1549</b>          | <b>1074</b>          | <b>1110</b>                                       | <b>522</b>                        |
| Gmina miejsko-wiejska:<br>Urban-rural gmina: |                   |                                     |                      |                  |                      |                      |   |                                   |
| Myszyniec                                    | 3                 | 22                                  | 21                   | 431              | 204                  | 139                  | 133   | 60                                |
| w tym miasto of which city                   | 1                 | 17                                  | 15                   | 312              | 157                  | 105                  | 96  | 46                                |
| Gminy wiejskie: Rural gminas:                |                   |                                     |                      |                  |                      |                      |   |                                   |
| Baranowo                                     | 2                 | 17                                  | 12                   | 280              | 136                  | 89                   | 98  | 53                                |
| Czarnia                                      | 3                 | 12                                  | 11                   | 163              | 70                   | 46                   | 41  | 21                                |
| Czerwin                                      | 1                 | 14                                  | 8                    | 163              | 94                   | 58                   | 58  | 27                                |
| Goworowo                                     | 1                 | 12                                  | 17                   | 327              | 152                  | 118                  | 95  | 42                                |
| Kadzidło                                     | 4                 | 31                                  | 27                   | 518              | 238                  | 168                  | 185   | 92                                |
| Lelis  | 3                 | 20                                  | 15                   | 320              | 154                  | 103                  | 129   | 49                                |
| Łyse   | 4                 | 24                                  | 18                   | 340              | 160                  | 113                  | 103   | 58                                |
| Olszewo-Borki                                | 2                 | 26                                  | 15                   | 315              | 145                  | 96                   | 113   | 58                                |
| Rzekuń                                       | 3                 | 31                                  | 14                   | 274              | 112                  | 88                   | 91  | 30                                |
| Troszyn                                      | 1                 | 12                                  | 6                    | 155              | 84                   | 56                   | 64  | 32                                |
| <b>Powiat ostrowski</b>                      | <b>21</b>         | <b>147</b>                          | <b>122</b>           | <b>2753</b>      | <b>1360</b>          | <b>860</b>           | <b>977</b>  | <b>490</b>                        |
| Gmina miejska: Urban gmina:                  |                   |                                     |                      |                  |                      |                      |   |                                   |
| Ostrów Mazowiecka                            | 4                 | 26                                  | 37                   | 933              | 476                  | 298                  | 332   | 170                               |
| Gmina miejsko-wiejska:<br>Urban-rural gmina: |                   |                                     |                      |                  |                      |                      |   |                                   |
| Brok   | 1                 | 6                                   | 4                    | 88               | 47                   | 30                   | 29  | 9                                 |
| w tym miasto of which city                   | 1                 | 6                                   | 4                    | 88               | 47                   | 30                   | 29  | 9                                 |

<sup>a</sup> Z roku szkolnego 2011/12.  
<sup>a</sup> From 2011/12 school year.

TABL. 2 (50). GIMNAZJA DLA DZIECI I MŁODZIEŻY W ROKU SZKOLNYM 2012/13 (cd.)  
 LOWER SECONDARY SCHOOLS FOR CHILDREN AND YOUTH IN 2012/13 SCHOOL YEAR (cont.)

| WYSZCZEGÓLNIENIE<br>SPECIFICATION         | Szkoły<br>Schools | Pomieszczenia szkolne<br>Classrooms | Oddziały<br>Sections | Uczniowie Pupils |                    |                      | Absolwenci <sup>a</sup> | Graduates <sup>a</sup>               |
|---|-------------------|-------------------------------------|----------------------|------------------|--------------------|----------------------|-------------------------|--------------------------------------|
|   |                   |                                     |                      | ogółem<br>total  | z ogółem of total  |                      | ogółem<br>total         | w tym kobiety<br>of which<br>females |
|   |                   |                                     |                      |                  | kobiety<br>females | I klasa<br>1st grade |                         |                                      |
| <b>PODREGION (SUBREGION)</b>              |                   |                                     |                      |                  |                    |                      |                         |                                      |
| <b>OSTROŁĘCKO-SIEDLECKI (cd.) (cont.)</b> |                   |                                     |                      |                  |                    |                      |                         |                                      |
| <b>Powiat ostrowski (dok.) (cont.)</b>    |                   |                                     |                      |                  |                    |                      |                         |                                      |
| Gminy wiejskie: Rural gminas:             |                   |                                     |                      |                  |                    |                      |                         |                                      |
|   | 1                 | 12                                  | 7                    | 154              | 74                 | 48                   | 55                      | 29                                   |
|   | 1                 | 8                                   | 5                    | 86               | 47                 | 28                   | 35                      | 16                                   |
|   | 3                 | 22                                  | 17                   | 398              | 197                | 130                  | 137                     | 73                                   |
|   | 2                 | 12                                  | 7                    | 118              | 57                 | 36                   | 45                      | 25                                   |
|   | 5                 | 32                                  | 23                   | 492              | 228                | 144                  | 175                     | 89                                   |
|   | 1                 | 9                                   | 7                    | 159              | 78                 | 40                   | 63                      | 32                                   |
|   | 1                 | 5                                   | 3                    | 54               | 24                 | 21                   | 21                      | 8                                    |
|   | 1                 | 8                                   | 6                    | 130              | 64                 | 41                   | 46                      | 23                                   |
|   | 1                 | 7                                   | 6                    | 141              | 68                 | 44                   | 39                      | 16                                   |
|   | <b>15</b>         | <b>144</b>                          | <b>95</b>            | <b>1931</b>      | <b>953</b>         | <b>625</b>           | <b>705</b>              | <b>348</b>                           |
| Gmina miejska: Urban gmina:               |                   |                                     |                      |                  |                    |                      |                         |                                      |
|   | 4                 | 41                                  | 36                   | 732              | 359                | 243                  | 246                     | 123                                  |
| Gmina miejsko-wiejska:                    |                   |                                     |                      |                  |                    |                      |                         |                                      |
| Urban-rural gmina:                        |                   |                                     |                      |                  |                    |                      |                         |                                      |
|   | 4                 | 31                                  | 21                   | 395              | 190                | 128                  | 146                     | 71                                   |
|   | 1                 | 15                                  | 9                    | 182              | 91                 | 60                   | 72                      | 37                                   |
| Gminy wiejskie: Rural gminas:             |                   |                                     |                      |                  |                    |                      |                         |                                      |
|   | 1                 | 11                                  | 5                    | 114              | 56                 | 37                   | 46                      | 21                                   |
|   | 1                 | 40                                  | 12                   | 300              | 146                | 92                   | 114                     | 59                                   |
|   | 1                 | 12                                  | 6                    | 116              | 54                 | 39                   | 40                      | 19                                   |
|   | 1                 | 7                                   | 6                    | 129              | 67                 | 38                   | 48                      | 23                                   |
|   | 3                 | 2                                   | 9                    | 145              | 81                 | 48                   | 65                      | 32                                   |
|   | <b>12</b>         | <b>145</b>                          | <b>87</b>            | <b>1885</b>      | <b>905</b>         | <b>619</b>           | <b>726</b>              | <b>376</b>                           |
| Gmina miejsko-wiejska:                    |                   |                                     |                      |                  |                    |                      |                         |                                      |
| Urban-rural gmina:                        |                   |                                     |                      |                  |                    |                      |                         |                                      |
|   | 5                 | 69                                  | 38                   | 865              | 416                | 281                  | 327                     | 174                                  |
|   | 4                 | 69                                  | 35                   | 828              | 400                | 271                  | 309                     | 165                                  |
| Gminy wiejskie: Rural gminas:             |                   |                                     |                      |                  |                    |                      |                         |                                      |
|   | 1                 | 12                                  | 7                    | 125              | 59                 | 35                   | 51                      | 29                                   |
|   | 1                 | 10                                  | 7                    | 155              | 75                 | 63                   | 76                      | 40                                   |
|   | 1                 | 13                                  | 7                    | 150              | 64                 | 49                   | 57                      | 28                                   |
|   | 1                 | 11                                  | 8                    | 193              | 89                 | 54                   | 76                      | 41                                   |
|   | 1                 | 11                                  | 9                    | 177              | 96                 | 60                   | 51                      | 26                                   |
|   | 2                 | 19                                  | 11                   | 220              | 106                | 77                   | 88                      | 38                                   |
|   | <b>33</b>         | <b>218</b>                          | <b>157</b>           | <b>2899</b>      | <b>1331</b>        | <b>949</b>           | <b>1045</b>             | <b>524</b>                           |
| Gmina miejsko-wiejska:                    |                   |                                     |                      |                  |                    |                      |                         |                                      |
| Urban-rural gmina:                        |                   |                                     |                      |                  |                    |                      |                         |                                      |
|   | 2                 | 14                                  | 9                    | 196              | 90                 | 68                   | 75                      | 40                                   |
|   | 1                 | 10                                  | 6                    | 135              | 65                 | 47                   | 50                      | 27                                   |
| Gminy wiejskie: Rural gminas:             |                   |                                     |                      |                  |                    |                      |                         |                                      |
|   | 1                 | 10                                  | 6                    | 99               | 56                 | 31                   | 34                      | 20                                   |
|   | 1                 | 7                                   | 4                    | 85               | 48                 | 22                   | 33                      | 20                                   |
|   | 3                 | 13                                  | 15                   | 303              | 131                | 99                   | 111                     | 59                                   |
|   | 1                 | 30                                  | 9                    | 178              | 74                 | 63                   | 61                      | 30                                   |
|   | 1                 | 6                                   | 5                    | 108              | 51                 | 42                   | 43                      | 22                                   |
|   | 2                 | 10                                  | 6                    | 124              | 61                 | 38                   | 36                      | 20                                   |
|   | 8                 | 26                                  | 32                   | 570              | 254                | 190                  | 211                     | 95                                   |
|   | 1                 | 17                                  | 11                   | 240              | 116                | 71                   | 91                      | 48                                   |
|   | 1                 | 7                                   | 8                    | 159              | 78                 | 63                   | 39                      | 15                                   |
|   | 4                 | 28                                  | 14                   | 222              | 84                 | 63                   | 77                      | 35                                   |
|   | 2                 | 13                                  | 10                   | 172              | 77                 | 60                   | 56                      | 28                                   |
|   | 6                 | 37                                  | 28                   | 443              | 211                | 139                  | 178                     | 92                                   |

<sup>a</sup> Z roku szkolnego 2011/12.

<sup>a</sup> From 2011/12 school year.

TABL. 2 (50). GIMNAZJA DLA DZIECI I MŁODZIEŻY W ROKU SZKOLNYM 2012/13 (cd.)  
 LOWER SECONDARY SCHOOLS FOR CHILDREN AND YOUTH IN 2012/13 SCHOOL YEAR (cont.)

| WYSZCZEGÓLNIENIE<br>SPECIFICATION  | Szkoły<br>Schools | Pomieszczenia<br>szkolne<br>Classrooms | Oddziały<br>Sections | Uczniowie Pupils |                      |                      | Absolwenci <sup>a</sup><br>Graduates <sup>a</sup> | w tym kobiety<br>of which<br>females |
|--|-------------------|--|----------------------|------------------|----------------------|----------------------|---|--------------------------------------|
|  |                   |  |                      | ogółem<br>total  | z ogółem<br>of total |                      |   |                                      |
|  |                   |  |                      |                  | kobiety<br>females   | I klasa<br>1st grade |   |                                      |
| <b>PODREGION (SUBREGION)<br/>OSTROŁECKO-SIEDLECKI<br/>(dok.) (cont.)</b> |                   |  |                      |                  |                      |                      |   |                                      |
| <b>Powiat sokołowski</b> .....   | <b>15</b>         | <b>147</b>                             | <b>88</b>            | <b>1921</b>      | <b>944</b>           | <b>643</b>           | <b>726</b>  | <b>347</b>                           |
| Gmina miejska: <i>Urban gmina:</i>                                       |                   |  |                      |                  |                      |                      |   |                                      |
| Sokołów Podlaski .....   | 4                 | 77                                     | 34                   | 826              | 425                  | 302                  | 293   | 138                                  |
| Gmina miejsko-wiejska:<br><i>Urban-rural gmina:</i>                      |                   |  |                      |                  |                      |                      |   |                                      |
| Kosów Lacki .....  | 1                 | 12                                     | 11                   | 221              | 102                  | 61                   | 77  | 35                                   |
| w tym miasto <i>of which city</i>  | 1                 | 12                                     | 11                   | 221              | 102                  | 61                   | 77  | 35                                   |
| Gminy wiejskie: <i>Rural gminas:</i>                                     |                   |  |                      |                  |                      |                      |   |                                      |
| Bielany .....  | 2                 | 8                                      | 7                    | 133              | 70                   | 41                   | 46  | 22                                   |
| Ceranów .....  | 1                 | 5                                      | 4                    | 75               | 37                   | 16                   | 31  | 14                                   |
| Jabłonna Lacka .....   | 1                 | 8                                      | 8                    | 149              | 73                   | 55                   | 73  | 36                                   |
| Repki .....  | 2                 | 18                                     | 7                    | 163              | 71                   | 49                   | 68  | 32                                   |
| Sabnie .....   | 1                 | 5                                      | 5                    | 106              | 52                   | 39                   | 44  | 20                                   |
| Sokołów Podlaski .....   | 2                 | 6                                      | 6                    | 122              | 54                   | 38                   | 38  | 18                                   |
| Sterdyń .....  | 1                 | 8                                      | 6                    | 126              | 60                   | 42                   | 56  | 32                                   |
| <b>Powiat węgrowski</b> .....  | <b>15</b>         | <b>188</b>                             | <b>111</b>           | <b>2377</b>      | <b>1174</b>          | <b>730</b>           | <b>842</b>  | <b>429</b>                           |
| Gmina miejska: <i>Urban gmina:</i>                                       |                   |  |                      |                  |                      |                      |   |                                      |
| Węgrów .....   | 3                 | 70                                     | 37                   | 761              | 388                  | 233                  | 264   | 141                                  |
| Gmina miejsko-wiejska:<br><i>Urban-rural gmina:</i>                      |                   |  |                      |                  |                      |                      |   |                                      |
| Łochów .....   | 4                 | 31                                     | 27                   | 623              | 318                  | 196                  | 245   | 122                                  |
| w tym miasto <i>of which city</i>  | 1                 | 17                                     | 14                   | 382              | 197                  | 118                  | 144   | 72                                   |
| Gminy wiejskie: <i>Rural gminas:</i>                                     |                   |  |                      |                  |                      |                      |   |                                      |
| Grębków .....  | 1                 | 9                                      | 8                    | 164              | 83                   | 46                   | 58  | 30                                   |
| Korytnica .....  | 1                 | 14                                     | 9                    | 223              | 113                  | 69                   | 76  | 32                                   |
| Liw .....  | —                 | —                                      | —                    | —                | —                    | —                    | —   | —                                    |
| Miedzna .....  | 1                 | 14                                     | 4                    | 96               | 53                   | 30                   | 41  | 24                                   |
| Sadowne .....  | 1                 | 14                                     | 9                    | 198              | 97                   | 63                   | 67  | 29                                   |
| Stoczek .....  | 1                 | 18                                     | 8                    | 178              | 78                   | 49                   | 63  | 37                                   |
| Wierzbo .....  | 3                 | 18                                     | 9                    | 134              | 44                   | 44                   | 28  | 14                                   |
| <b>Powiat wyszkowski</b> .....   | <b>15</b>         | <b>161</b>                             | <b>119</b>           | <b>2704</b>      | <b>1310</b>          | <b>881</b>           | <b>896</b>  | <b>439</b>                           |
| Gmina miejsko-wiejska:<br><i>Urban-rural gmina:</i>                      |                   |  |                      |                  |                      |                      |   |                                      |
| Wyszków .....  | 6                 | 78                                     | 63                   | 1429             | 688                  | 463                  | 473   | 232                                  |
| w tym miasto <i>of which city</i>  | 4                 | 71                                     | 56                   | 1267             | 616                  | 414                  | 432   | 213                                  |
| Gminy wiejskie: <i>Rural gminas:</i>                                     |                   |  |                      |                  |                      |                      |   |                                      |
| Brańszczyk .....   | 3                 | 39                                     | 15                   | 303              | 143                  | 100                  | 100   | 48                                   |
| Długosiodło .....  | 2                 | 12                                     | 14                   | 322              | 151                  | 105                  | 99  | 45                                   |
| Rzażnik .....  | 1                 | 13                                     | 9                    | 254              | 132                  | 83                   | 94  | 53                                   |
| Somianka .....   | 2                 | 7                                      | 10                   | 207              | 101                  | 65                   | 64  | 31                                   |
| Zabrodzie .....  | 1                 | 12                                     | 8                    | 189              | 95                   | 65                   | 66  | 30                                   |
| <b>Miasta na prawach powiatu:<br/>Cities with powiat status:</b>         |                   |  |                      |                  |                      |                      |   |                                      |
| <b>Ostrołęka</b> .....   | <b>8</b>          | <b>96</b>                              | <b>83</b>            | <b>1863</b>      | <b>912</b>           | <b>612</b>           | <b>650</b>  | <b>331</b>                           |
| <b>Siedlce</b> .....   | <b>10</b>         | <b>159</b>                             | <b>116</b>           | <b>2528</b>      | <b>1220</b>          | <b>804</b>           | <b>849</b>  | <b>372</b>                           |
| <b>PODREGION (SUBREGION)<br/>RADOMSKI</b> .....                          | <b>117</b>        | <b>1436</b>                            | <b>940</b>           | <b>20920</b>     | <b>9960</b>          | <b>6629</b>          | <b>7332</b>                                       | <b>3590</b>                          |
| <b>Powiat białobrzecki</b> .....   | <b>8</b>          | <b>83</b>                              | <b>57</b>            | <b>1210</b>      | <b>536</b>           | <b>368</b>           | <b>406</b>  | <b>208</b>                           |
| Gminy miejsko-wiejskie:<br><i>Urban-rural gminas:</i>                    |                   |  |                      |                  |                      |                      |   |                                      |
| Białobrzegi .....  | 2                 | 19                                     | 15                   | 349              | 159                  | 108                  | 97  | 53                                   |
| w tym miasto <i>of which city</i>  | 2                 | 19                                     | 15                   | 349              | 159                  | 108                  | 97  | 53                                   |
| Wysmierzyce .....  | 1                 | 9                                      | 5                    | 85               | 36                   | 26                   | 30  | 17                                   |
| w tym miasto <i>of which city</i>  | 1                 | 9                                      | 5                    | 85               | 36                   | 26                   | 30  | 17                                   |

<sup>a</sup> Z roku szkolnego 2011/12.

<sup>a</sup> From 2011/12 school year.

TABL. 2 (50). GIMNAZJA DLA DZIECI I MŁODZIEŻY W ROKU SZKOLNYM 2012/13 (cd.)  
 LOWER SECONDARY SCHOOLS FOR CHILDREN AND YOUTH IN 2012/13 SCHOOL YEAR (cont.)

| WYSZCZEGÓLNIENIE<br>SPECIFICATION        | Szkoły<br>Schools | Pomieszczenia szkolne<br>Classrooms | Oddziały<br>Sections | Uczniowie Pupils |                    |                      | Absolwenci <sup>a</sup> | Graduates <sup>a</sup>            |
|--|-------------------|-------------------------------------|----------------------|------------------|--------------------|----------------------|-------------------------|-----------------------------------|
|  |                   |                                     |                      | ogółem<br>total  | z ogółem of total  |                      | ogółem<br>total         | w tym kobiety<br>of which females |
|  |                   |                                     |                      |                  | kobiety<br>females | I klasa<br>1st grade |                         |                                   |
| <b>PODREGION (SUBREGION)</b>             |                   |                                     |                      |                  |                    |                      |                         |                                   |
| <b>RADOMSKI (cd.) (cont.)</b>            |                   |                                     |                      |                  |                    |                      |                         |                                   |
| <b>Powiat białobrzegi (dok.) (cont.)</b> |                   |                                     |                      |                  |                    |                      |                         |                                   |
| Gminy wiejskie: Rural gminas:            |                   |                                     |                      |                  |                    |                      |                         |                                   |
| Promna .....                             | 1                 | 20                                  | 7                    | 163              | 63                 | 47                   | 48                      | 22                                |
| Radzanów .....                           | 1                 | 8                                   | 9                    | 153              | 65                 | 52                   | 60                      | 32                                |
| Stara Blotnica .....                     | 2                 | 14                                  | 10                   | 215              | 96                 | 61                   | 84                      | 41                                |
| Stromiec .....                           | 1                 | 13                                  | 11                   | 245              | 117                | 74                   | 87                      | 43                                |
| <b>Powiat kozienicki .....</b>           | <b>13</b>         | <b>149</b>                          | <b>89</b>            | <b>2018</b>      | <b>970</b>         | <b>633</b>           | <b>719</b>              | <b>354</b>                        |
| Gmina miejsko-wiejska:                   |                   |                                     |                      |                  |                    |                      |                         |                                   |
| Urban-rural gmina:                       |                   |                                     |                      |                  |                    |                      |                         |                                   |
| Kozienice .....                          | 3                 | 69                                  | 39                   | 931              | 433                | 297                  | 329                     | 166                               |
| w tym miasto of which city               | 2                 | 47                                  | 32                   | 787              | 354                | 253                  | 275                     | 139                               |
| Gminy wiejskie: Rural gminas:            |                   |                                     |                      |                  |                    |                      |                         |                                   |
| Garbatka-Letnisko .....                  | 1                 | 11                                  | 7                    | 161              | 86                 | 44                   | 61                      | 31                                |
| Głowaczów .....                          | 3                 | 18                                  | 14                   | 265              | 138                | 78                   | 92                      | 36                                |
| Gniewoszków .....                        | 1                 | 11                                  | 5                    | 112              | 54                 | 34                   | 54                      | 31                                |
| Grabów nad Pilicą .....                  | 1                 | 3                                   | 6                    | 147              | 83                 | 46                   | 57                      | 30                                |
| Magnuszew .....                          | 2                 | 23                                  | 9                    | 266              | 120                | 89                   | 83                      | 43                                |
| Sieciechów .....                         | 2                 | 14                                  | 9                    | 136              | 56                 | 45                   | 43                      | 17                                |
| <b>Powiat lipski .....</b>               | <b>11</b>         | <b>91</b>                           | <b>58</b>            | <b>1164</b>      | <b>557</b>         | <b>345</b>           | <b>424</b>              | <b>221</b>                        |
| Gmina miejsko-wiejska:                   |                   |                                     |                      |                  |                    |                      |                         |                                   |
| Urban-rural gmina:                       |                   |                                     |                      |                  |                    |                      |                         |                                   |
| Lipisko .....                            | 3                 | 32                                  | 18                   | 368              | 168                | 115                  | 146                     | 80                                |
| w tym miasto of which city               | 1                 | 24                                  | 11                   | 264              | 122                | 88                   | 122                     | 67                                |
| Gminy wiejskie: Rural gminas:            |                   |                                     |                      |                  |                    |                      |                         |                                   |
| Chotcza .....                            | 1                 | 5                                   | 3                    | 77               | 34                 | 29                   | 24                      | 13                                |
| Ciepielów .....                          | 1                 | 14                                  | 10                   | 196              | 92                 | 60                   | 71                      | 35                                |
| Rzeczniów .....                          | 1                 | 10                                  | 6                    | 120              | 56                 | 42                   | 49                      | 23                                |
| Sienno .....                             | 2                 | 11                                  | 10                   | 194              | 88                 | 50                   | 72                      | 33                                |
| Solec nad Wisłą .....                    | 3                 | 19                                  | 11                   | 209              | 119                | 49                   | 62                      | 37                                |
| <b>Powiat przysuski .....</b>            | <b>18</b>         | <b>151</b>                          | <b>103</b>           | <b>1857</b>      | <b>911</b>         | <b>564</b>           | <b>671</b>              | <b>316</b>                        |
| Gmina miejsko-wiejska:                   |                   |                                     |                      |                  |                    |                      |                         |                                   |
| Urban-rural gmina:                       |                   |                                     |                      |                  |                    |                      |                         |                                   |
| Przysucha .....                          | 4                 | 40                                  | 29                   | 535              | 263                | 158                  | 187                     | 89                                |
| w tym miasto of which city               | 2                 | 28                                  | 20                   | 394              | 189                | 126                  | 139                     | 64                                |
| Gminy wiejskie: Rural gminas:            |                   |                                     |                      |                  |                    |                      |                         |                                   |
| Borkowice .....                          | 4                 | 28                                  | 16                   | 205              | 90                 | 54                   | 81                      | 41                                |
| Gielniów .....                           | 2                 | 15                                  | 10                   | 177              | 67                 | 48                   | 64                      | 31                                |
| Klwów .....                              | 1                 | 9                                   | 6                    | 115              | 59                 | 39                   | 45                      | 23                                |
| Odrzywół .....                           | 2                 | 25                                  | 12                   | 230              | 120                | 84                   | 86                      | 43                                |
| Potworów .....                           | 1                 | 6                                   | 8                    | 188              | 84                 | 60                   | 78                      | 31                                |
| Rusińów .....                            | 1                 | 7                                   | 9                    | 173              | 84                 | 54                   | 56                      | 29                                |
| Wieniawa .....                           | 3                 | 21                                  | 13                   | 234              | 144                | 67                   | 74                      | 29                                |
| <b>Powiat radomski .....</b>             | <b>23</b>         | <b>339</b>                          | <b>229</b>           | <b>5102</b>      | <b>2420</b>        | <b>1643</b>          | <b>1829</b>             | <b>897</b>                        |
| Gmina miejska: Urban gmina:              |                   |                                     |                      |                  |                    |                      |                         |                                   |
| Pionki .....                             | 2                 | 41                                  | 21                   | 530              | 250                | 151                  | 210                     | 92                                |
| Gminy miejsko-wiejskie:                  |                   |                                     |                      |                  |                    |                      |                         |                                   |
| Urban-rural gminas:                      |                   |                                     |                      |                  |                    |                      |                         |                                   |
| Ilża .....                               | 1                 | 56                                  | 19                   | 513              | 239                | 172                  | 168                     | 92                                |
| w tym miasto of which city               | 1                 | 56                                  | 19                   | 513              | 239                | 172                  | 168                     | 92                                |
| Skaryszew .....                          | 2                 | 36                                  | 21                   | 500              | 227                | 164                  | 187                     | 91                                |
| w tym miasto of which city               | 1                 | 26                                  | 14                   | 313              | 145                | 104                  | 138                     | 72                                |

a Z roku szkolnego 2011/12.

a From 2011/12 school year.

TABL. 2 (50). GIMNAZJA DLA DZIECI I MŁODZIEŻY W ROKU SZKOLNYM 2012/13 (cd.)  
 LOWER SECONDARY SCHOOLS FOR CHILDREN AND YOUTH IN 2012/13 SCHOOL YEAR (cont.)

| WYSZCZEGÓLNIENIE<br>SPECIFICATION                                    | Szkoły<br>Schools | Pomieszczenia szkolne<br>Classrooms | Oddziały<br>Sections | Uczniowie Pupils |                      |                      | Absolwenci <sup>a</sup><br>Graduates <sup>a</sup> | w tym kobiety<br>of which females |
|--|-------------------|-------------------------------------|----------------------|------------------|----------------------|----------------------|---|-----------------------------------|
|  |                   |                                     |                      | ogółem<br>total  | z ogółem<br>of total |                      |   |                                   |
|  |                   |                                     |                      |                  | kobiety<br>females   | I klasa<br>1st grade | ogółem<br>total                                   |                                   |
| <b>PODREGION (SUBREGION)</b>   |                   |                                     |                      |                  |                      |                      |   |                                   |
| <b>RADOMSKI (dok.) (cont.)</b>                                       |                   |                                     |                      |                  |                      |                      |   |                                   |
| <b>Powiat radomski (dok.) (cont.)</b>                                |                   |                                     |                      |                  |                      |                      |   |                                   |
| Gminy wiejskie: Rural gminas:  |                   |                                     |                      |                  |                      |                      |   |                                   |
| Gózd .....   | 3                 | 20                                  | 15                   | 325              | 151                  | 111                  | 112   | 55                                |
| Jastrzębia .....   | 1                 | 22                                  | 12                   | 256              | 125                  | 86                   | 88  | 39                                |
| Jedlińsk .....   | 3                 | 34                                  | 24                   | 525              | 258                  | 188                  | 190   | 88                                |
| Jedlnia-Letnisko .....   | 3                 | 24                                  | 21                   | 410              | 187                  | 123                  | 119   | 58                                |
| Kowala .....   | 1                 | 17                                  | 17                   | 329              | 153                  | 101                  | 150   | 77                                |
| Pionki .....   | 2                 | 18                                  | 16                   | 357              | 172                  | 130                  | 126   | 60                                |
| Przytyk .....  | 1                 | 15                                  | 12                   | 295              | 145                  | 86                   | 93  | 45                                |
| Wierzbica .....  | 2                 | 29                                  | 20                   | 393              | 192                  | 115                  | 155   | 80                                |
| Wolanów .....  | 1                 | 13                                  | 14                   | 296              | 137                  | 92                   | 107   | 58                                |
| Zakrzew .....  | 1                 | 14                                  | 17                   | 373              | 184                  | 124                  | 124   | 62                                |
| <b>Powiat szydłowiecki .....</b>                                     | <b>7</b>          | <b>101</b>                          | <b>59</b>            | <b>1387</b>      | <b>684</b>           | <b>432</b>           | <b>491</b>  | <b>244</b>                        |
| Gmina miejsko-wiejska:   |                   |                                     |                      |                  |                      |                      |   |                                   |
| Urban-rural gmina:   |                   |                                     |                      |                  |                      |                      |   |                                   |
| Szydłowiec .....   | 3                 | 40                                  | 24                   | 634              | 304                  | 195                  | 231   | 112                               |
| w tym miasto of which city   | 2                 | 36                                  | 21                   | 571              | 277                  | 171                  | 206   | 99                                |
| Gminy wiejskie: Rural gminas:  |                   |                                     |                      |                  |                      |                      |   |                                   |
| Chlewiska .....  | 1                 | 15                                  | 10                   | 203              | 93                   | 67                   | 66  | 34                                |
| Jastrząb .....   | 1                 | 11                                  | 9                    | 201              | 107                  | 64                   | 79  | 37                                |
| Mirów .....  | 1                 | 20                                  | 7                    | 165              | 78                   | 45                   | 55  | 29                                |
| Orońsko .....  | 1                 | 15                                  | 9                    | 184              | 102                  | 61                   | 60  | 32                                |
| <b>Powiat zwoleński .....</b>  | <b>10</b>         | <b>101</b>                          | <b>61</b>            | <b>1343</b>      | <b>605</b>           | <b>432</b>           | <b>439</b>  | <b>207</b>                        |
| Gmina miejsko-wiejska:   |                   |                                     |                      |                  |                      |                      |   |                                   |
| Urban-rural gmina:   |                   |                                     |                      |                  |                      |                      |   |                                   |
| Zwoleń .....   | 5                 | 34                                  | 30                   | 626              | 272                  | 188                  | 192   | 88                                |
| w tym miasto of which city   | 3                 | 16                                  | 19                   | 408              | 174                  | 120                  | 128   | 59                                |
| Gminy wiejskie: Rural gminas:  |                   |                                     |                      |                  |                      |                      |   |                                   |
| Kazanów .....  | 1                 | 11                                  | 8                    | 169              | 78                   | 58                   | 57  | 28                                |
| Policzna .....   | 1                 | 14                                  | 6                    | 170              | 81                   | 59                   | 65  | 42                                |
| Przylęk .....  | 2                 | 30                                  | 9                    | 193              | 96                   | 63                   | 61  | 25                                |
| Tczów .....  | 1                 | 12                                  | 8                    | 185              | 78                   | 64                   | 64  | 24                                |
| <b>Miasto na prawach powiatu</b><br><b>(City with powiat status)</b> |                   |                                     |                      |                  |                      |                      |   |                                   |
| <b>Radom .....</b>   | <b>27</b>         | <b>421</b>                          | <b>284</b>           | <b>6839</b>      | <b>3277</b>          | <b>2212</b>          | <b>2353</b>                                       | <b>1143</b>                       |
| <b>PODREGION (SUBREGION)</b>   |                   |                                     |                      |                  |                      |                      |   |                                   |
| <b>M.ST. WARSZAWA .....</b>  | <b>231</b>        | <b>2887</b>                         | <b>1713</b>          | <b>38020</b>     | <b>18371</b>         | <b>12853</b>         | <b>12424</b>                                      | <b>6106</b>                       |
| <b>Miasto na prawach powiatu</b><br><b>(City with powiat status)</b> |                   |                                     |                      |                  |                      |                      |   |                                   |
| <b>m.st. Warszawa .....</b>  | <b>231</b>        | <b>2887</b>                         | <b>1713</b>          | <b>38020</b>     | <b>18371</b>         | <b>12853</b>         | <b>12424</b>                                      | <b>6106</b>                       |
| <b>PODREGION (SUBREGION)</b>   |                   |                                     |                      |                  |                      |                      |   |                                   |
| <b>WARSZAWSKI WSCHODNI</b>   | <b>172</b>        | <b>1760</b>                         | <b>1203</b>          | <b>25726</b>     | <b>12366</b>         | <b>8621</b>          | <b>8585</b>                                       | <b>4182</b>                       |
| <b>Powiat garwoliński .....</b>                                      | <b>38</b>         | <b>275</b>                          | <b>208</b>           | <b>4094</b>      | <b>1977</b>          | <b>1323</b>          | <b>1442</b>                                       | <b>714</b>                        |
| Gminy miejskie: Urban gminas:  |                   |                                     |                      |                  |                      |                      |   |                                   |
| Garwolin .....   | 8                 | 53                                  | 39                   | 789              | 372                  | 260                  | 252   | 142                               |
| Łaskarzew .....  | 2                 | 8                                   | 10                   | 211              | 110                  | 67                   | 75  | 38                                |
| Gminy miejsko-wiejskie:  |                   |                                     |                      |                  |                      |                      |   |                                   |
| Urban-rural gminas:  |                   |                                     |                      |                  |                      |                      |   |                                   |
| Pilawa .....   | 2                 | 35                                  | 18                   | 349              | 168                  | 117                  | 132   | 68                                |
| w tym miasto of which city   | 1                 | 21                                  | 10                   | 196              | 97                   | 62                   | 73  | 40                                |
| Żelechów .....   | 3                 | 21                                  | 15                   | 355              | 180                  | 124                  | 111   | 55                                |
| w tym miasto of which city   | 2                 | 21                                  | 12                   | 308              | 161                  | 109                  | 92  | 46                                |

<sup>a</sup> Z roku szkolnego 2011/12.  
<sup>a</sup> From 2011/12 school year.

TABL. 2 (50). GIMNAZJA DLA DZIECI I MŁODZIEŻY W ROKU SZKOLNYM 2012/13 (cd.)  
 LOWER SECONDARY SCHOOLS FOR CHILDREN AND YOUTH IN 2012/13 SCHOOL YEAR (cont.)

| WYSZCZEGÓLNIENIE<br>SPECIFICATION           | Szkoły<br>Schools | Pomieszczenia szkolne<br>Classrooms | Oddziały<br>Sections | Uczniowie Pupils |                    |                      | Absolwenci <sup>a</sup> | Graduates <sup>a</sup>            |
|---|-------------------|-------------------------------------|----------------------|------------------|--------------------|----------------------|-------------------------|-----------------------------------|
|   |                   |                                     |                      | ogółem<br>total  | z ogółem of total  |                      | ogółem<br>total         | w tym kobiety<br>of which females |
|   |                   |                                     |                      |                  | kobiety<br>females | I klasa<br>1st grade |                         |                                   |
| <b>PODREGION (SUBREGION)</b>                |                   |                                     |                      |                  |                    |                      |                         |                                   |
| <b>WARSZAWSKI WSCHODNI (cd.) (cont.)</b>    |                   |                                     |                      |                  |                    |                      |                         |                                   |
| <b>Powiat garwoliński (dok.) (cont.)</b>    |                   |                                     |                      |                  |                    |                      |                         |                                   |
| Gminy wiejskie: Rural gminas:               |                   |                                     |                      |                  |                    |                      |                         |                                   |
| Borowie.....                                | 3                 | 17                                  | 11                   | 206              | 70                 | 53                   | 113                     | 49                                |
| Garwolin.....                               | 3                 | 27                                  | 20                   | 337              | 176                | 118                  | 102                     | 51                                |
| Górzno.....                                 | 2                 | 12                                  | 12                   | 252              | 128                | 78                   | 95                      | 53                                |
| Łaskarzew.....                              | 3                 | 14                                  | 12                   | 219              | 97                 | 88                   | 81                      | 42                                |
| Maciejowice.....                            | 2                 | 18                                  | 13                   | 285              | 149                | 86                   | 101                     | 46                                |
| Miastków Kościelny.....                     | 1                 | 10                                  | 7                    | 157              | 71                 | 47                   | 64                      | 27                                |
| Parysów.....                                | 1                 | 10                                  | 8                    | 139              | 66                 | 50                   | 49                      | 24                                |
| Sobolew.....                                | 2                 | 21                                  | 17                   | 336              | 167                | 111                  | 121                     | 59                                |
| Trojanów.....                               | 4                 | 15                                  | 15                   | 268              | 133                | 75                   | 88                      | 41                                |
| Wilga.....                                  | 2                 | 14                                  | 11                   | 191              | 90                 | 49                   | 58                      | 19                                |
| <b>Powiat legionowski.....</b>              | <b>17</b>         | <b>181</b>                          | <b>128</b>           | <b>3174</b>      | <b>1534</b>        | <b>1094</b>          | <b>1109</b>             | <b>535</b>                        |
| Gmina miejska: Urban gmina:                 |                   |                                     |                      |                  |                    |                      |                         |                                   |
| Legionowo.....                              | 9                 | 72                                  | 68                   | 1734             | 853                | 591                  | 607                     | 286                               |
| Gmina miejsko-wiejska: Urban-rural gmina:   |                   |                                     |                      |                  |                    |                      |                         |                                   |
| Serock.....                                 | 3                 | 26                                  | 19                   | 453              | 217                | 165                  | 174                     | 90                                |
| w tym miasto of which city                  | 1                 | 11                                  | 8                    | 220              | 108                | 76                   | 84                      | 46                                |
| Gminy wiejskie: Rural gminas:               |                   |                                     |                      |                  |                    |                      |                         |                                   |
| Jabłonna.....                               | 2                 | 23                                  | 14                   | 328              | 164                | 106                  | 127                     | 53                                |
| Nieporęt.....                               | 1                 | 20                                  | 14                   | 361              | 168                | 105                  | 120                     | 68                                |
| Wieliszew.....                              | 2                 | 40                                  | 13                   | 298              | 132                | 127                  | 81                      | 38                                |
| <b>Powiat miński.....</b>                   | <b>33</b>         | <b>300</b>                          | <b>240</b>           | <b>5112</b>      | <b>2400</b>        | <b>1690</b>          | <b>1653</b>             | <b>807</b>                        |
| Gminy miejskie: Urban gminas:               |                   |                                     |                      |                  |                    |                      |                         |                                   |
| Mińsk Mazowiecki.....                       | 6                 | 73                                  | 70                   | 1604             | 715                | 546                  | 517                     | 246                               |
| Sulejówek.....                              | 5                 | 35                                  | 33                   | 660              | 321                | 235                  | 196                     | 103                               |
| Gminy miejsko-wiejskie: Urban-rural gminas: |                   |                                     |                      |                  |                    |                      |                         |                                   |
| Halinów.....                                | 2                 | 24                                  | 18                   | 388              | 187                | 126                  | 146                     | 70                                |
| w tym miasto of which city                  | 1                 | 19                                  | 15                   | 331              | 159                | 107                  | 126                     | 59                                |
| Kaluszyn.....                               | 1                 | 15                                  | 11                   | 176              | 87                 | 51                   | 64                      | 33                                |
| w tym miasto of which city                  | 1                 | 15                                  | 11                   | 176              | 87                 | 51                   | 64                      | 33                                |
| Gminy wiejskie: Rural gminas:               |                   |                                     |                      |                  |                    |                      |                         |                                   |
| Ceglów.....                                 | 1                 | 11                                  | 6                    | 180              | 98                 | 63                   | 51                      | 25                                |
| Dębe Wielkie.....                           | 1                 | 13                                  | 11                   | 238              | 94                 | 80                   | 83                      | 37                                |
| Dobre.....                                  | 1                 | 13                                  | 9                    | 193              | 93                 | 70                   | 63                      | 31                                |
| Jakubów.....                                | 1                 | 12                                  | 9                    | 164              | 72                 | 59                   | 53                      | 26                                |
| Łatowicz.....                               | 2                 | 11                                  | 8                    | 196              | 98                 | 55                   | 59                      | 28                                |
| Mińsk Mazowiecki.....                       | 6                 | 30                                  | 23                   | 435              | 191                | 135                  | 109                     | 53                                |
| Mrozy.....                                  | 3                 | 32                                  | 17                   | 339              | 170                | 108                  | 113                     | 64                                |
| Siennica.....                               | 2                 | 14                                  | 11                   | 239              | 121                | 67                   | 94                      | 48                                |
| Stanisławów.....                            | 2                 | 17                                  | 14                   | 300              | 153                | 95                   | 105                     | 43                                |

<sup>a</sup> Z roku szkolnego 2011/12.  
<sup>a</sup> From 2011/12 school year.

TABL. 2 (50). GIMNAZJA DLA DZIECI I MŁODZIEŻY W ROKU SZKOLNYM 2012/13 (cd.)  
 LOWER SECONDARY SCHOOLS FOR CHILDREN AND YOUTH IN 2012/13 SCHOOL YEAR (cont.)

| WYSZCZEGÓLNIENIE<br>SPECIFICATION                                       | Szkoły<br>Schools | Pomieszczenia<br>szkolne<br>Classrooms | Oddziały<br>Sections | Uczniowie Pupils |                      |                      | Absolwenci <sup>a</sup><br>Graduates <sup>a</sup> | w tym kobiety<br>of which<br>females |
|---|-------------------|--|----------------------|------------------|----------------------|----------------------|---|--------------------------------------|
|   |                   |  |                      | ogółem<br>total  | z ogółem<br>of total |                      |   |                                      |
|   |                   |  |                      |                  | kobiety<br>females   | I klasa<br>1st grade | ogółem<br>total                                   |                                      |
| <b>PODREGION (SUBREGION)<br/>WARSZAWSKI WSCHODNI<br/>(dok.) (cont.)</b> |                   |  |                      |                  |                      |                      |   |                                      |
| <b>Powiat nowodworski</b> .....   | <b>19</b>         | <b>165</b>                             | <b>124</b>           | <b>2438</b>      | <b>1146</b>          | <b>826</b>           | <b>802</b>  | <b>412</b>                           |
| Gmina miejska: <i>Urban gmina:</i>                                      |                   |  |                      |                  |                      |                      |   |                                      |
| Nowy Dwór Mazowiecki .....  | 5                 | 75                                     | 46                   | 968              | 441                  | 345                  | 291   | 151                                  |
| Gminy miejsko-wiejskie:<br><i>Urban-rural gminas:</i>                   |                   |  |                      |                  |                      |                      |   |                                      |
| Nasielsk .....  | 4                 | 38                                     | 31                   | 665              | 327                  | 204                  | 234   | 115                                  |
| w tym miasto <i>of which city</i>                                       | 2                 | 25                                     | 20                   | 434              | 200                  | 145                  | 136   | 64                                   |
| Zakroczym .....   | 1                 | 8                                      | 9                    | 185              | 90                   | 65                   | 72  | 42                                   |
| w tym miasto <i>of which city</i>                                       | 1                 | 8                                      | 9                    | 185              | 90                   | 65                   | 72  | 42                                   |
| Gminy wiejskie: <i>Rural gminas:</i>                                    |                   |  |                      |                  |                      |                      |   |                                      |
| Czosnów .....   | 5                 | 22                                     | 15                   | 213              | 89                   | 76                   | 74  | 36                                   |
| Leoncin .....   | 3                 | 10                                     | 11                   | 152              | 70                   | 50                   | 40  | 18                                   |
| Pomieczówek .....   | 1                 | 12                                     | 12                   | 255              | 129                  | 86                   | 91  | 50                                   |
| <b>Powiat otwocki</b> .....   | <b>24</b>         | <b>390</b>                             | <b>178</b>           | <b>3643</b>      | <b>1772</b>          | <b>1227</b>          | <b>1237</b>                                       | <b>575</b>                           |
| Gminy miejskie: <i>Urban gminas:</i>                                    |                   |  |                      |                  |                      |                      |   |                                      |
| Józefów .....   | 5                 | 94                                     | 35                   | 680              | 406                  | 226                  | 211   | 105                                  |
| Otwock .....  | 9                 | 135                                    | 70                   | 1402             | 613                  | 496                  | 475   | 220                                  |
| Gmina miejsko-wiejska:<br><i>Urban-rural gmina:</i>                     |                   |  |                      |                  |                      |                      |   |                                      |
| Karczew .....   | 1                 | 44                                     | 15                   | 314              | 152                  | 106                  | 126   | 53                                   |
| w tym miasto <i>of which city</i>                                       | 1                 | 44                                     | 15                   | 314              | 152                  | 106                  | 126   | 53                                   |
| Gminy wiejskie: <i>Rural gminas:</i>                                    |                   |  |                      |                  |                      |                      |   |                                      |
| Celestynów .....  | 1                 | 25                                     | 15                   | 350              | 173                  | 108                  | 104   | 48                                   |
| Kolbiel .....   | 1                 | 17                                     | 10                   | 230              | 110                  | 69                   | 85  | 41                                   |
| Osieck .....  | 1                 | 10                                     | 6                    | 123              | 65                   | 39                   | 51  | 31                                   |
| Sobienie-Jeziory .....  | 1                 | 25                                     | 9                    | 206              | 100                  | 67                   | 77  | 32                                   |
| Wiązowna .....  | 5                 | 40                                     | 18                   | 338              | 153                  | 116                  | 108   | 45                                   |
| <b>Powiat wołomiński</b> .....  | <b>41</b>         | <b>449</b>                             | <b>325</b>           | <b>7265</b>      | <b>3537</b>          | <b>2461</b>          | <b>2342</b>                                       | <b>1139</b>                          |
| Gminy miejskie: <i>Urban gminas:</i>                                    |                   |  |                      |                  |                      |                      |   |                                      |
| Kobyłka .....   | 3                 | 29                                     | 29                   | 632              | 316                  | 215                  | 228   | 113                                  |
| Marki .....   | 5                 | 53                                     | 33                   | 675              | 317                  | 243                  | 163   | 75                                   |
| Ząbki .....   | 3                 | 55                                     | 38                   | 1012             | 503                  | 358                  | 355   | 173                                  |
| Zielonka .....  | 3                 | 74                                     | 37                   | 763              | 358                  | 255                  | 203   | 94                                   |
| Gminy miejsko-wiejskie:<br><i>Urban-rural gminas:</i>                   |                   |  |                      |                  |                      |                      |   |                                      |
| Radzymin .....  | 4                 | 26                                     | 31                   | 751              | 352                  | 240                  | 251   | 121                                  |
| w tym miasto <i>of which city</i>                                       | 2                 | 18                                     | 21                   | 501              | 239                  | 165                  | 183   | 91                                   |
| Tłuszcz .....   | 6                 | 39                                     | 32                   | 702              | 369                  | 258                  | 237   | 113                                  |
| w tym miasto <i>of which city</i>                                       | 1                 | 17                                     | 12                   | 318              | 176                  | 117                  | 116   | 58                                   |
| Wołomin .....   | 9                 | 112                                    | 72                   | 1675             | 802                  | 556                  | 565   | 286                                  |
| w tym miasto <i>of which city</i>                                       | 6                 | 85                                     | 53                   | 1227             | 595                  | 418                  | 413   | 215                                  |
| Gminy wiejskie: <i>Rural gminas:</i>                                    |                   |  |                      |                  |                      |                      |   |                                      |
| Dąbrówka .....  | 2                 | 18                                     | 12                   | 236              | 118                  | 76                   | 91  | 44                                   |
| Jadów .....   | 1                 | 17                                     | 12                   | 250              | 129                  | 67                   | 77  | 34                                   |
| Klembów .....   | 3                 | 11                                     | 16                   | 307              | 138                  | 106                  | 99  | 50                                   |
| Poświętne .....   | 1                 | 9                                      | 8                    | 164              | 87                   | 61                   | 49  | 27                                   |
| Strachówka .....  | 1                 | 6                                      | 5                    | 98               | 48                   | 26                   | 24  | 9                                    |

<sup>a</sup> Z roku szkolnego 2011/12.  
<sup>a</sup> From 2011/12 school year.

TABL. 2 (50). GIMNAZJA DLA DZIECI I MŁODZIEŻY W ROKU SZKOLNYM 2012/13 (cd.)  
 LOWER SECONDARY SCHOOLS FOR CHILDREN AND YOUTH IN 2012/13 SCHOOL YEAR (cont.)

| WYSZCZEGÓLNIENIE<br>SPECIFICATION                     | Szkoły<br>Schools | Pomieszczenia szkolne<br>Classrooms | Oddziały<br>Sections | Uczniowie Pupils |                    |                      | Absolwenci <sup>a</sup> | Graduates <sup>a</sup>            |
|---|-------------------|-------------------------------------|----------------------|------------------|--------------------|----------------------|-------------------------|-----------------------------------|
|   |                   |                                     |                      | ogółem<br>total  | z ogółem of total  |                      | ogółem<br>total         | w tym kobiety<br>of which females |
|   |                   |                                     |                      |                  | kobiety<br>females | I klasa<br>1st grade |                         |                                   |
| <b>PODREGION (SUBREGION)</b>                          |                   |                                     |                      |                  |                    |                      |                         |                                   |
| <b>WARSZAWSKI ZACHODNI...</b>                         | <b>137</b>        | <b>1628</b>                         | <b>1102</b>          | <b>23151</b>     | <b>11156</b>       | <b>7737</b>          | <b>7659</b>             | <b>3829</b>                       |
| <b>Powiat grodziski.....</b>                          | <b>15</b>         | <b>167</b>                          | <b>126</b>           | <b>2812</b>      | <b>1389</b>        | <b>976</b>           | <b>934</b>              | <b>480</b>                        |
| Gminy miejskie: <i>Urban gminas:</i>                  |                   |                                     |                      |                  |                    |                      |                         |                                   |
| Milanówek.....  | 3                 | 72                                  | 24                   | 503              | 255                | 182                  | 183                     | 82                                |
| Podkowa Leśna.....                                    | 2                 | 6                                   | 9                    | 214              | 101                | 74                   | 52                      | 28                                |
| Gmina miejsko-wiejska:<br><i>Urban-rural gmina:</i>   |                   |                                     |                      |                  |                    |                      |                         |                                   |
| Grodzisk Mazowiecki .....                             | 4                 | 39                                  | 54                   | 1252             | 620                | 416                  | 423                     | 223                               |
| w tym miasto <i>of which city</i>                     | 4                 | 39                                  | 54                   | 1252             | 620                | 416                  | 423                     | 223                               |
| Gminy wiejskie: <i>Rural gminas:</i>                  |                   |                                     |                      |                  |                    |                      |                         |                                   |
| Baranów .....   | 3                 | 10                                  | 9                    | 161              | 66                 | 61                   | 60                      | 31                                |
| Jaktorów .....  | 2                 | 29                                  | 19                   | 432              | 226                | 163                  | 137                     | 78                                |
| Żabia Wola .....                                      | 1                 | 11                                  | 11                   | 250              | 121                | 80                   | 79                      | 38                                |
| <b>Powiat grójecki.....</b>                           | <b>16</b>         | <b>242</b>                          | <b>152</b>           | <b>3230</b>      | <b>1506</b>        | <b>1014</b>          | <b>1112</b>             | <b>554</b>                        |
| Gminy miejsko-wiejskie:<br><i>Urban-rural gminas:</i> |                   |                                     |                      |                  |                    |                      |                         |                                   |
| Grójec .....  | 2                 | 44                                  | 35                   | 718              | 329                | 246                  | 236                     | 121                               |
| w tym miasto <i>of which city</i>                     | 2                 | 44                                  | 35                   | 718              | 329                | 246                  | 236                     | 121                               |
| Mogielnica .....                                      | 1                 | 16                                  | 13                   | 300              | 143                | 93                   | 103                     | 57                                |
| w tym miasto <i>of which city</i>                     | 1                 | 16                                  | 13                   | 300              | 143                | 93                   | 103                     | 57                                |
| Nowe Miasto nad Pilicą.....                           | 2                 | 20                                  | 12                   | 220              | 111                | 72                   | 92                      | 42                                |
| w tym miasto <i>of which city</i>                     | 2                 | 20                                  | 12                   | 220              | 111                | 72                   | 92                      | 42                                |
| Warka .....   | 2                 | 51                                  | 26                   | 590              | 282                | 186                  | 220                     | 107                               |
| w tym miasto <i>of which city</i>                     | 1                 | 42                                  | 22                   | 498              | 239                | 164                  | 201                     | 98                                |
| Gminy wiejskie: <i>Rural gminas:</i>                  |                   |                                     |                      |                  |                    |                      |                         |                                   |
| Belsk Duży.....                                       | 1                 | 14                                  | 12                   | 299              | 141                | 83                   | 97                      | 50                                |
| Błędów .....  | 2                 | 16                                  | 12                   | 285              | 132                | 96                   | 108                     | 59                                |
| Chynów.....   | 2                 | 21                                  | 16                   | 329              | 143                | 98                   | 84                      | 43                                |
| Goszczyn.....   | 1                 | 10                                  | 6                    | 119              | 56                 | 31                   | 46                      | 19                                |
| Jasieniec.....  | 1                 | 24                                  | 9                    | 190              | 87                 | 58                   | 83                      | 40                                |
| Pniewy .....  | 2                 | 26                                  | 11                   | 180              | 82                 | 51                   | 43                      | 16                                |
| <b>Powiat piaseczyński.....</b>                       | <b>34</b>         | <b>323</b>                          | <b>248</b>           | <b>5062</b>      | <b>2466</b>        | <b>1724</b>          | <b>1631</b>             | <b>796</b>                        |
| Gminy miejsko-wiejskie:<br><i>Urban-rural gminas:</i> |                   |                                     |                      |                  |                    |                      |                         |                                   |
| Góra Kalwaria.....                                    | 5                 | 51                                  | 35                   | 823              | 417                | 287                  | 240                     | 117                               |
| w tym miasto <i>of which city</i>                     | 1                 | 23                                  | 16                   | 360              | 184                | 130                  | 123                     | 62                                |
| Konstancin-Jeziorna.....                              | 7                 | 50                                  | 28                   | 532              | 255                | 189                  | 208                     | 103                               |
| w tym miasto <i>of which city</i>                     | 6                 | 46                                  | 25                   | 459              | 229                | 164                  | 180                     | 89                                |
| Piaseczno .....                                       | 14                | 142                                 | 124                  | 2344             | 1113               | 772                  | 769                     | 382                               |
| w tym miasto <i>of which city</i>                     | 7                 | 95                                  | 74                   | 1444             | 720                | 442                  | 479                     | 260                               |
| Tarczyn .....   | 2                 | 24                                  | 12                   | 305              | 157                | 112                  | 109                     | 51                                |
| w tym miasto <i>of which city</i>                     | 1                 | 20                                  | 9                    | 227              | 117                | 86                   | 80                      | 43                                |
| Gminy wiejskie: <i>Rural gminas:</i>                  |                   |                                     |                      |                  |                    |                      |                         |                                   |
| Lesznówola.....                                       | 4                 | 38                                  | 34                   | 758              | 387                | 264                  | 214                     | 98                                |
| Prażmów.....  | 2                 | 18                                  | 15                   | 300              | 137                | 100                  | 91                      | 45                                |

<sup>a</sup> Z roku szkolnego 2011/12.

<sup>a</sup> From 2011/12 school year.

TABL. 2 (50). GIMNAZJA DLA DZIECI I MŁODZIEŻY W ROKU SZKOLNYM 2012/13 (dok.)  
 LOWER SECONDARY SCHOOLS FOR CHILDREN AND YOUTH IN 2012/13 SCHOOL YEAR (cont.)

| WYSZCZEGÓLNIENIE<br>SPECIFICATION                                       | Szkoły<br>Schools | Pomieszczenia szkolne<br>Classrooms | Oddziały<br>Sections | Uczniowie Pupils |                      |                      | Absolwenci <sup>a</sup><br>Graduates <sup>a</sup> | w tym kobiety<br>of which females |
|---|-------------------|-------------------------------------|----------------------|------------------|----------------------|----------------------|---|-----------------------------------|
|   |                   |                                     |                      | ogółem<br>total  | z ogółem<br>of total |                      |   |                                   |
|   |                   |                                     |                      |                  | kobiety<br>females   | I klasa<br>1st grade |   |                                   |
| <b>PODREGION (SUBREGION)<br/>WARSZAWSKI ZACHODNI<br/>(dok.) (cont.)</b> |                   |                                     |                      |                  |                      |                      |   |                                   |
| <b>Powiat pruszkowski .....</b>   | <b>21</b>         | <b>292</b>                          | <b>189</b>           | <b>3999</b>      | <b>1898</b>          | <b>1367</b>          | <b>1277</b>                                       | <b>636</b>                        |
| Gminy miejskie: <i>Urban gminas:</i>                                    |                   |                                     |                      |                  |                      |                      |   |                                   |
| Piastów .....   | 4                 | 67                                  | 34                   | 666              | 312                  | 250                  | 244   | 115                               |
| Pruszków .....  | 7                 | 79                                  | 64                   | 1438             | 687                  | 494                  | 438   | 222                               |
| Gmina miejsko-wiejska:<br><i>Urban-rural gmina:</i>                     |                   |                                     |                      |                  |                      |                      |   |                                   |
| Brwinów .....   | 5                 | 34                                  | 33                   | 576              | 272                  | 186                  | 200   | 116                               |
| w tym miasto <i>of which city</i>                                       | 3                 | 21                                  | 24                   | 398              | 184                  | 130                  | 137   | 78                                |
| Gminy wiejskie: <i>Rural gminas:</i>                                    |                   |                                     |                      |                  |                      |                      |   |                                   |
| Michałowice .....   | 3                 | 35                                  | 24                   | 551              | 254                  | 188                  | 180   | 88                                |
| Nadarzyn .....  | 1                 | 17                                  | 15                   | 312              | 150                  | 125                  | 78  | 32                                |
| Raszyn .....  | 1                 | 60                                  | 19                   | 456              | 223                  | 124                  | 137   | 63                                |
| <b>Powiat sochaczewski .....</b>  | <b>19</b>         | <b>201</b>                          | <b>141</b>           | <b>2861</b>      | <b>1440</b>          | <b>941</b>           | <b>925</b>  | <b>451</b>                        |
| Gmina miejska: <i>Urban gmina:</i>                                      |                   |                                     |                      |                  |                      |                      |   |                                   |
| Sochaczew .....   | 4                 | 62                                  | 47                   | 1111             | 533                  | 370                  | 343   | 165                               |
| Gminy wiejskie: <i>Rural gminas:</i>                                    |                   |                                     |                      |                  |                      |                      |   |                                   |
| Brochów .....   | 1                 | 11                                  | 6                    | 98               | 46                   | 29                   | 38  | 20                                |
| Ilów .....  | 2                 | 16                                  | 14                   | 294              | 184                  | 92                   | 92  | 49                                |
| Młodziszyn .....  | 1                 | 21                                  | 8                    | 197              | 98                   | 76                   | 63  | 32                                |
| Nowa Sucha .....  | 3                 | 5                                   | 12                   | 258              | 132                  | 87                   | 87  | 44                                |
| Rybno .....   | 2                 | 25                                  | 11                   | 158              | 79                   | 53                   | 58  | 21                                |
| Sochaczew .....   | 3                 | 17                                  | 17                   | 307              | 132                  | 84                   | 96  | 47                                |
| Teresin .....   | 3                 | 44                                  | 26                   | 438              | 236                  | 150                  | 148   | 73                                |
| <b>Powiat warszawski zachodni .....</b>                                 | <b>17</b>         | <b>231</b>                          | <b>143</b>           | <b>2920</b>      | <b>1369</b>          | <b>996</b>           | <b>971</b>  | <b>511</b>                        |
| Gminy miejsko-wiejskie:<br><i>Urban-rural gminas:</i>                   |                   |                                     |                      |                  |                      |                      |   |                                   |
| Blonie .....  | 3                 | 41                                  | 26                   | 573              | 277                  | 183                  | 178   | 95                                |
| w tym miasto <i>of which city</i>                                       | 2                 | 38                                  | 22                   | 488              | 236                  | 156                  | 152   | 85                                |
| Łomianki .....  | 3                 | 29                                  | 23                   | 613              | 294                  | 233                  | 191   | 119                               |
| w tym miasto <i>of which city</i>                                       | 1                 | 18                                  | 16                   | 424              | 201                  | 157                  | 117   | 77                                |
| Ożarów Mazowiecki .....   | 3                 | 74                                  | 34                   | 631              | 295                  | 212                  | 233   | 116                               |
| w tym miasto <i>of which city</i>                                       | 2                 | 57                                  | 25                   | 483              | 229                  | 161                  | 176   | 96                                |
| Gminy wiejskie: <i>Rural gminas:</i>                                    |                   |                                     |                      |                  |                      |                      |   |                                   |
| Izabelin .....  | 3                 | 25                                  | 20                   | 306              | 134                  | 102                  | 95  | 50                                |
| Kampinos .....  | 1                 | 14                                  | 7                    | 144              | 64                   | 39                   | 46  | 30                                |
| Leszno .....  | 3                 | 29                                  | 18                   | 338              | 155                  | 120                  | 122   | 52                                |
| Stare Babice .....  | 1                 | 19                                  | 15                   | 315              | 150                  | 107                  | 106   | 49                                |
| <b>Powiat żyrardowski .....</b>   | <b>15</b>         | <b>172</b>                          | <b>103</b>           | <b>2267</b>      | <b>1088</b>          | <b>719</b>           | <b>809</b>  | <b>401</b>                        |
| Gmina miejska: <i>Urban gmina:</i>                                      |                   |                                     |                      |                  |                      |                      |   |                                   |
| Żyrardów .....  | 8                 | 73                                  | 50                   | 1151             | 552                  | 371                  | 394   | 208                               |
| Gmina miejsko-wiejska:<br><i>Urban-rural gmina:</i>                     |                   |                                     |                      |                  |                      |                      |   |                                   |
| Mszczonów .....   | 2                 | 53                                  | 17                   | 409              | 216                  | 134                  | 161   | 88                                |
| w tym miasto <i>of which city</i>                                       | 1                 | 41                                  | 12                   | 279              | 150                  | 103                  | 113   | 64                                |
| Gminy wiejskie: <i>Rural gminas:</i>                                    |                   |                                     |                      |                  |                      |                      |   |                                   |
| Puszcza Mariańska .....   | 3                 | 15                                  | 17                   | 270              | 118                  | 71                   | 94  | 38                                |
| Radziejowice .....  | 1                 | 14                                  | 6                    | 114              | 54                   | 39                   | 58  | 22                                |
| Wiskitki .....  | 1                 | 17                                  | 13                   | 323              | 148                  | 104                  | 102   | 45                                |

<sup>a</sup> Z roku szkolnego 2011/12.

Źródło: dane Ministerstwa Edukacji Narodowej.

<sup>a</sup> From 2011/12 school year.

Source: data of the Ministry of National Education.

TABL. 3 (51). SPECJALNE SZKOŁY PRZYSPOSABIAJĄCE DO PRACY W ROKU SZKOLNYM 2012/13  
SPECIAL JOB-TRAINING SCHOOLS IN 2012/13 SCHOOL YEAR

| WYSZCZEGÓLNIENIE<br>SPECIFICATION                                 | Szkoły<br>Schools | Pomieszczenia szkolne<br>Classrooms | Oddziały<br>Sections | Uczniowie<br>Students |                      |                      | Absolwenci <sup>a</sup> | Graduates <sup>a</sup>               |
|---|-------------------|-------------------------------------|----------------------|-----------------------|----------------------|----------------------|-------------------------|--------------------------------------|
|   |                   |                                     |                      | ogółem<br>total       | z ogółem<br>of total |                      | ogółem<br>total         | w tym kobiety<br>of which<br>females |
|   |                   |                                     |                      |                       | kobiety<br>females   | 1 klasa<br>1st grade |                         |                                      |
| <b>WOJEWÓDZTWO</b> .....  | <b>60</b>         | <b>193</b>                          | <b>212</b>           | <b>1318</b>           | <b>556</b>           | <b>419</b>           | <b>277</b>              | <b>115</b>                           |
| <b>VOIVODSHIP</b>   |                   |                                     |                      |                       |                      |                      |                         |                                      |
| <b>Podregion (Subregion)</b><br><b>ciechanowsko-płocki</b> .....  | <b>10</b>         | <b>33</b>                           | <b>27</b>            | <b>211</b>            | <b>85</b>            | <b>95</b>            | <b>47</b>               | <b>19</b>                            |
| Powiaty: Powiats:   |                   |                                     |                      |                       |                      |                      |                         |                                      |
| ciechanowski .....  | 1                 | —                                   | 3                    | 22                    | 6                    | 5                    | 4                       | 1                                    |
| gostyniński .....   | 2                 | 1                                   | 2                    | 15                    | 4                    | 15                   | —                       | —                                    |
| mławski .....   | 1                 | 1                                   | 3                    | 24                    | 11                   | 14                   | 3                       | —                                    |
| płocki .....  | 1                 | 1                                   | —                    | 1                     | 1                    | —                    | 11                      | 2                                    |
| płoński .....   | 2                 | 5                                   | 4                    | 35                    | 12                   | 10                   | 9                       | 4                                    |
| sierpecki .....   | 1                 | 3                                   | 2                    | 26                    | 10                   | 10                   | 6                       | 4                                    |
| żuromiński .....  | 1                 | 13                                  | 5                    | 34                    | 18                   | 17                   | 2                       | 1                                    |
| Miasto na prawach powiatu:<br>City with powiat status:            |                   |                                     |                      |                       |                      |                      |                         |                                      |
| Płock .....   | 1                 | 9                                   | 8                    | 54                    | 23                   | 24                   | 12                      | 7                                    |
| <b>Podregion (Subregion)</b><br><b>ostrolęcko-siedlecki</b> ..... | <b>14</b>         | <b>33</b>                           | <b>51</b>            | <b>355</b>            | <b>160</b>           | <b>90</b>            | <b>43</b>               | <b>20</b>                            |
| Powiaty: Powiats:   |                   |                                     |                      |                       |                      |                      |                         |                                      |
| łosicki .....   | 1                 | 5                                   | 4                    | 35                    | 18                   | 12                   | 10                      | 6                                    |
| makowski .....  | 1                 | 4                                   | 5                    | 18                    | 8                    | 1                    | —                       | —                                    |
| ostrolęcki .....  | 1                 | 4                                   | 3                    | 20                    | 8                    | 7                    | 2                       | 2                                    |
| ostrowski .....   | 2                 | 5                                   | 6                    | 38                    | 20                   | 9                    | 8                       | 4                                    |
| przasnyski .....  | 1                 | 2                                   | 2                    | 18                    | 5                    | 5                    | 2                       | 1                                    |
| pultuski .....  | 1                 | 8                                   | 7                    | 54                    | 25                   | 22                   | 2                       | —                                    |
| siedlecki .....   | 1                 | —                                   | 3                    | 24                    | 14                   | 8                    | 4                       | 2                                    |
| sokołowski .....  | 1                 | —                                   | 4                    | 29                    | 12                   | 8                    | 4                       | 2                                    |
| węgrowski .....   | 1                 | 1                                   | 5                    | 26                    | 9                    | 7                    | —                       | —                                    |
| wyszkowski .....  | 2                 | 4                                   | 7                    | 51                    | 18                   | 7                    | 8                       | 2                                    |
| Miasta na prawach powiatu:<br>Cities with powiat status:          |                   |                                     |                      |                       |                      |                      |                         |                                      |
| Ostrolęka .....   | 1                 | —                                   | 3                    | 24                    | 14                   | 2                    | 2                       | 1                                    |
| Siedlce .....   | 1                 | —                                   | 2                    | 18                    | 9                    | 2                    | 1                       | —                                    |

<sup>a</sup> Z roku szkolnego 2011/12.  
<sup>a</sup> From 2011/12 school year.

TABL. 3 (51). SPECJALNE SZKOŁY PRZYSPOSABIAJĄCE DO PRACY W ROKU SZKOLNYM 2012/13 (dok.)  
 SPECIAL JOB-TRAINING SCHOOLS IN 2012/13 SCHOOL YEAR (cont.)

| WYSZCZEGÓLNIENIE<br>SPECIFICATION                          | Szkoły<br>Schools | Pomieszczenia szkolne<br>Classrooms | Oddziały<br>Sections | Uczniowie Students |                      |                      | Absolwenci <sup>a</sup> | Graduates <sup>a</sup>               |
|--|-------------------|-------------------------------------|----------------------|--------------------|----------------------|----------------------|-------------------------|--------------------------------------|
|  |                   |                                     |                      | ogółem<br>total    | z ogółem<br>of total |                      | ogółem<br>total         | w tym kobiety<br>of which<br>females |
|  |                   |                                     |                      |                    | kobiety<br>females   | I klasa<br>1st grade |                         |                                      |
| <b>Podregion (Subregion) radomski .....</b>                | <b>9</b>          | <b>27</b>                           | <b>34</b>            | <b>184</b>         | <b>73</b>            | <b>63</b>            | <b>33</b>               | <b>16</b>                            |
| Powiaty: Powiats:  |                   |                                     |                      |                    |                      |                      |                         |                                      |
| białobrzeski .....   | —                 | —                                   | —                    | —                  | —                    | —                    | —                       | —                                    |
| kozienicki .....   | 1                 | 3                                   | 3                    | 19                 | 9                    | 5                    | 4                       | 3                                    |
| lipski .....   | 1                 | 4                                   | 2                    | 16                 | 4                    | 1                    | 5                       | 3                                    |
| przysuski .....  | 2                 | 4                                   | 6                    | 19                 | 6                    | 6                    | —                       | —                                    |
| radomski .....   | —                 | —                                   | —                    | —                  | —                    | —                    | —                       | —                                    |
| szydlowiecki .....   | 1                 | 2                                   | 1                    | 4                  | 1                    | 4                    | —                       | —                                    |
| zwoleński .....  | —                 | —                                   | —                    | —                  | —                    | —                    | —                       | —                                    |
| Miasto na prawach powiatu:<br>City with powiat status:     |                   |                                     |                      |                    |                      |                      |                         |                                      |
| Radom .....  | 4                 | 14                                  | 22                   | 126                | 53                   | 47                   | 24                      | 10                                   |
| <b>Podregion (Subregion)<br/>m.st. Warszawa .....</b>      | <b>10</b>         | <b>39</b>                           | <b>43</b>            | <b>230</b>         | <b>98</b>            | <b>64</b>            | <b>73</b>               | <b>35</b>                            |
| Miasto na prawach powiatu:<br>City with powiat status:     |                   |                                     |                      |                    |                      |                      |                         |                                      |
| m.st. Warszawa .....                                       | 10                | 39                                  | 43                   | 230                | 98                   | 64                   | 73                      | 35                                   |
| <b>Podregion (Subregion)<br/>warszawski wschodni .....</b> | <b>7</b>          | <b>18</b>                           | <b>24</b>            | <b>163</b>         | <b>59</b>            | <b>54</b>            | <b>40</b>               | <b>17</b>                            |
| Powiaty: Powiats:  |                   |                                     |                      |                    |                      |                      |                         |                                      |
| garwoliński .....  | 1                 | 2                                   | 5                    | 30                 | 12                   | 6                    | 9                       | 4                                    |
| legionowski .....  | 1                 | 3                                   | 3                    | 22                 | 9                    | 10                   | 5                       | 3                                    |
| miński .....   | 1                 | 2                                   | 3                    | 27                 | 6                    | 9                    | 9                       | 2                                    |
| nowodworski .....  | 1                 | —                                   | 2                    | 19                 | 9                    | 8                    | 3                       | 2                                    |
| otwocki .....  | 1                 | 5                                   | 6                    | 34                 | 12                   | 10                   | 6                       | —                                    |
| wolomiński .....   | 2                 | 6                                   | 5                    | 31                 | 11                   | 11                   | 8                       | 6                                    |
| <b>Podregion (Subregion)<br/>warszawski zachodni .....</b> | <b>10</b>         | <b>43</b>                           | <b>33</b>            | <b>175</b>         | <b>81</b>            | <b>53</b>            | <b>41</b>               | <b>8</b>                             |
| Powiaty: Powiats:  |                   |                                     |                      |                    |                      |                      |                         |                                      |
| grodziski .....  | 1                 | —                                   | 2                    | 12                 | 4                    | 5                    | 1                       | —                                    |
| grójcecki .....  | 3                 | 31                                  | 8                    | 40                 | 18                   | 11                   | 9                       | 2                                    |
| piaseczyński .....   | 1                 | —                                   | 6                    | 31                 | 15                   | 10                   | 13                      | 4                                    |
| pruszkowski .....  | 1                 | 5                                   | 3                    | 18                 | 9                    | 6                    | 5                       | —                                    |
| sochaczewski .....   | 1                 | 3                                   | 2                    | 18                 | 11                   | 2                    | 2                       | —                                    |
| warszawski zachodni .....                                  | 2                 | 4                                   | 9                    | 41                 | 20                   | 10                   | 4                       | —                                    |
| żyrardowski .....  | 1                 | —                                   | 3                    | 15                 | 4                    | 9                    | 7                       | 2                                    |

<sup>a</sup> Z roku szkolnego 2011/12.

Źródło: dane Ministerstwa Edukacji Narodowej.

<sup>a</sup> From 2011/12 school year.

Source: data of the Ministry of National Education.

TABL. 4 (52). ZASADNICZE SZKOŁY ZAWODOWE DLA MŁODZIEŻY W ROKU SZKOLNYM 2012/13  
 BASIC VOCATIONAL SCHOOLS FOR YOUTH IN 2012/13 SCHOOL YEAR

| WYSZCZEGÓLNIENIE<br>SPECIFICATION                                 | Szkoły<br>Schools | Pomieszczenia szkolne<br>Classrooms | Oddziały<br>Sections | Uczniowie<br>Students |                      |                      | Absolwenci <sup>a</sup><br>Graduates <sup>a</sup> | w tym kobiety<br>of which<br>females |
|---|-------------------|-------------------------------------|----------------------|-----------------------|----------------------|----------------------|---|--------------------------------------|
|   |                   |                                     |                      | ogółem<br>total       | z ogółem<br>of total |                      |   |                                      |
|   |                   |                                     |                      |                       | kobiety<br>females   | 1 klasa<br>1st grade | ogółem<br>total                                   |                                      |
| <b>WOJEWÓDZTWO .....</b><br><b>VOIVODSHIP</b>                     | <b>181</b>        | <b>717</b>                          | <b>878</b>           | <b>18356</b>          | <b>5244</b>          | <b>7069</b>          | <b>6516</b>                                       | <b>2100</b>                          |
| <b>Podregion (Subregion)</b><br><b>ciechanowsko-płocki .....</b>  | <b>28</b>         | <b>110</b>                          | <b>162</b>           | <b>3660</b>           | <b>1000</b>          | <b>1340</b>          | <b>1293</b>                                       | <b>411</b>                           |
| Powiaty: Powiats:   |                   |                                     |                      |                       |                      |                      |   |                                      |
| ciechanowski .....  | 5                 | 9                                   | 23                   | 561                   | 167                  | 228                  | 177   | 65                                   |
| gostyński .....   | 1                 | 11                                  | 7                    | 182                   | 39                   | 77                   | 88  | 19                                   |
| mławski .....   | 5                 | 25                                  | 20                   | 415                   | 113                  | 154                  | 131   | 33                                   |
| płocki .....  | 2                 | 8                                   | 9                    | 218                   | 38                   | 71                   | 87  | 43                                   |
| płoński .....   | 4                 | 19                                  | 27                   | 699                   | 225                  | 283                  | 232   | 92                                   |
| sierpecki .....   | 4                 | 1                                   | 12                   | 282                   | 62                   | 93                   | 135   | 32                                   |
| żuromiński .....  | 1                 | —                                   | 8                    | 201                   | 44                   | 56                   | 91  | 26                                   |
| Miasto na prawach powiatu:<br>City with powiat status:            |                   |                                     |                      |                       |                      |                      |   |                                      |
| Płock .....   | 6                 | 37                                  | 56                   | 1102                  | 312                  | 378                  | 352   | 101                                  |
| <b>Podregion (Subregion)</b><br><b>ostrolęcko-siedlecki .....</b> | <b>47</b>         | <b>127</b>                          | <b>198</b>           | <b>3868</b>           | <b>974</b>           | <b>1399</b>          | <b>1442</b>                                       | <b>422</b>                           |
| Powiaty: Powiats:   |                   |                                     |                      |                       |                      |                      |   |                                      |
| łosicki .....   | 3                 | 11                                  | 7                    | 139                   | 23                   | 53                   | 40  | 11                                   |
| makowski .....  | 3                 | 2                                   | 16                   | 246                   | 77                   | 75                   | 52  | 15                                   |
| ostrolęcki .....  | 7                 | 20                                  | 18                   | 311                   | 50                   | 89                   | 148   | 40                                   |
| ostrowski .....   | 5                 | 5                                   | 30                   | 339                   | 65                   | 76                   | 118   | 44                                   |
| przasnyski .....  | 3                 | 1                                   | 12                   | 297                   | 67                   | 108                  | 91  | 36                                   |
| pultuski .....  | 2                 | —                                   | 9                    | 225                   | 70                   | 96                   | 74  | 29                                   |
| siedlecki .....   | —                 | —                                   | —                    | —                     | —                    | —                    | —   | —                                    |
| sokołowski .....  | 3                 | 6                                   | 12                   | 266                   | 68                   | 100                  | 100   | 24                                   |
| węgrowski .....   | 4                 | 7                                   | 20                   | 468                   | 140                  | 184                  | 161   | 52                                   |
| wyszkowski .....  | 5                 | 8                                   | 13                   | 257                   | 62                   | 108                  | 141   | 35                                   |
| Miasta na prawach powiatu:<br>Cities with powiat status:          |                   |                                     |                      |                       |                      |                      |   |                                      |
| Ostrolęka .....   | 4                 | 5                                   | 16                   | 319                   | 82                   | 116                  | 162   | 33                                   |
| Siedlce .....   | 8                 | 62                                  | 45                   | 1001                  | 270                  | 394                  | 355   | 103                                  |

<sup>a</sup> Z roku szkolnego 2011/12.  
<sup>a</sup> From 2011/12 school year.

TABL. 4 (52). ZASADNICZE SZKOŁY ZAWODOWE DLA MŁODZIEŻY W ROKU SZKOLNYM 2012/13 (dok.)  
 BASIC VOCATIONAL SCHOOLS FOR YOUTH IN 2012/13 SCHOOL YEAR (cont.)

| WYSZCZEGÓLNIENIE<br>SPECIFICATION                          | Szkoły<br>Schools | Pomieszczenia<br>szkolne<br>Classrooms | Oddziały<br>Sections | Uczniowie<br>Students |                      |                      | Absolwenci <sup>a</sup><br>Graduates <sup>a</sup> |                                      |
|--|-------------------|--|----------------------|-----------------------|----------------------|----------------------|---|--------------------------------------|
|  |                   |  |                      | ogółem<br>total       | z ogółem<br>of total |                      | ogółem<br>total                                   | w tym kobiety<br>of which<br>females |
|  |                   |  |                      |                       | kobiety<br>females   | I klasa<br>1st grade |   |                                      |
| <b>Podregion (Subregion) radomski .....</b>                | <b>25</b>         | <b>182</b>                             | <b>142</b>           | <b>3467</b>           | <b>876</b>           | <b>1363</b>          | <b>1239</b>                                       | <b>375</b>                           |
| Powiaty: Powiats:  |                   |  |                      |                       |                      |                      |   |                                      |
| białobrzegi .....  | 1                 | 52                                     | 7                    | 197                   | 34                   | 83                   | 94  | 20                                   |
| koziernicki .....  | 2                 | 15                                     | 15                   | 417                   | 109                  | 147                  | 152   | 30                                   |
| lipski .....   | 2                 | —                                      | 7                    | 154                   | 50                   | 46                   | 60  | 15                                   |
| przysuski .....  | 2                 | —                                      | 7                    | 192                   | 30                   | 77                   | 83  | 20                                   |
| radomski .....   | 4                 | 8                                      | 11                   | 241                   | 69                   | 88                   | 99  | 27                                   |
| sztydlowiecki .....  | 2                 | 12                                     | 10                   | 227                   | 62                   | 98                   | 65  | 24                                   |
| zwoleniński .....  | 1                 | —                                      | 11                   | 254                   | 62                   | 95                   | 75  | 30                                   |
| Miasto na prawach powiatu:<br>City with powiat status:     |                   |  |                      |                       |                      |                      |   |                                      |
| Radom .....  | 11                | 95                                     | 74                   | 1785                  | 460                  | 729                  | 611   | 209                                  |
| <b>Podregion (Subregion)<br/>m.st. Warszawa .....</b>      | <b>27</b>         | <b>120</b>                             | <b>137</b>           | <b>2339</b>           | <b>856</b>           | <b>982</b>           | <b>715</b>  | <b>261</b>                           |
| Miasto na prawach powiatu:<br>City with powiat status:     |                   |  |                      |                       |                      |                      |   |                                      |
| m.st. Warszawa .....                                       | 27                | 120                                    | 137                  | 2339                  | 856                  | 982                  | 715   | 261                                  |
| <b>Podregion (Subregion)<br/>warszawski wschodni .....</b> | <b>26</b>         | <b>66</b>                              | <b>124</b>           | <b>2867</b>           | <b>839</b>           | <b>1122</b>          | <b>1098</b>                                       | <b>376</b>                           |
| Powiaty: Powiats:  |                   |  |                      |                       |                      |                      |   |                                      |
| garwoliński .....  | 7                 | 23                                     | 31                   | 715                   | 186                  | 256                  | 337   | 101                                  |
| legionowski .....  | 2                 | 8                                      | 7                    | 166                   | 49                   | 65                   | 70  | 27                                   |
| miński .....   | 5                 | —                                      | 28                   | 731                   | 194                  | 284                  | 272   | 94                                   |
| nowodworski .....  | 3                 | 2                                      | 14                   | 331                   | 101                  | 117                  | 94  | 43                                   |
| otwocki .....  | 5                 | 13                                     | 21                   | 377                   | 116                  | 166                  | 138   | 38                                   |
| wolomiński .....   | 4                 | 20                                     | 23                   | 547                   | 193                  | 234                  | 187   | 73                                   |
| <b>Podregion (Subregion)<br/>warszawski zachodni .....</b> | <b>28</b>         | <b>112</b>                             | <b>116</b>           | <b>2155</b>           | <b>699</b>           | <b>863</b>           | <b>729</b>  | <b>255</b>                           |
| Powiaty: Powiats:  |                   |  |                      |                       |                      |                      |   |                                      |
| grodziski .....  | 3                 | 6                                      | 15                   | 340                   | 127                  | 136                  | 122   | 52                                   |
| grójecki .....   | 7                 | 44                                     | 27                   | 502                   | 162                  | 182                  | 183   | 55                                   |
| piaseczyński .....   | 5                 | 25                                     | 17                   | 280                   | 79                   | 130                  | 83  | 23                                   |
| pruszkowski .....  | 2                 | 3                                      | 7                    | 160                   | 62                   | 70                   | 51  | 20                                   |
| sochaczewski .....   | 3                 | 11                                     | 15                   | 393                   | 89                   | 117                  | 139   | 45                                   |
| warszawski zachodni .....                                  | 3                 | 13                                     | 12                   | 114                   | 51                   | 58                   | 41  | 19                                   |
| żyrardowski .....  | 5                 | 10                                     | 23                   | 366                   | 129                  | 170                  | 110   | 41                                   |

<sup>a</sup> Z roku szkolnego 2011/12.

Źródło: dane Ministerstwa Edukacji Narodowej.

<sup>a</sup> From 2011/12 school year.

Source: data of the Ministry of National Education.

TABL. 5 (53). LICEA OGÓLNOKSZTAŁCĄCE DLA MŁODZIEŻY W ROKU SZKOLNYM 2012/13  
 GENERAL SECONDARY SCHOOLS FOR YOUTH IN 2012/13 SCHOOL YEAR

| WYSZCZEGÓLNIENIE<br>SPECIFICATION<br>a — ogółem total<br>b — w tym uzupełniające licea<br>ogólnokształcące<br>of which supplementary general<br>secondary schools | Szkoły<br>Schools | Pomieszcze-<br>nia szkolne<br>Classrooms | Oddziały<br>Sections | Uczniowie Students |                    |                      | Absolwenci <sup>1</sup> | Graduates <sup>1</sup>               |              |
|---|-------------------|--|----------------------|--------------------|--------------------|----------------------|-------------------------|--------------------------------------|--------------|
|   |                   |  |                      | ogółem<br>total    | z ogółem of total  |                      | ogółem<br>total         | w tym kobiety<br>of which<br>females |              |
|   |                   |  |                      |                    | kobiety<br>females | I klasa<br>1st grade |                         |                                      |              |
| <b>WOJEWÓDZTWO</b> .....  | <b>a</b>          | <b>381</b>                               | <b>5722</b>          | <b>3417</b>        | <b>90873</b>       | <b>53880</b>         | <b>30364</b>            | <b>30532</b>                         | <b>18272</b> |
| <b>VOIVODSHIP</b> .....   | <b>b</b>          | <b>7</b>                                 | <b>11</b>            | <b>9</b>           | <b>118</b>         | <b>53</b>            | <b>—</b>                | <b>89</b>                            | <b>52</b>    |
| <b>Podregion (Subregion)</b>  |                   |  |                      |                    |                    |                      |                         |                                      |              |
| <b>ciechanowsko-płocki</b> .....  | <b>a</b>          | <b>52</b>                                | <b>810</b>           | <b>437</b>         | <b>11494</b>       | <b>7147</b>          | <b>3857</b>             | <b>3794</b>                          | <b>2323</b>  |
|   | <b>b</b>          | <b>1</b>                                 | <b>9</b>             | <b>1</b>           | <b>14</b>          | <b>9</b>             | <b>—</b>                | <b>22</b>                            | <b>12</b>    |
| Powiaty: Powiats:   |                   |  |                      |                    |                    |                      |                         |                                      |              |
| ciechanowski .....  | a                 | 7  | 114                  | 67                 | 1903               | 1216                 | 650                     | 680                                  | 435          |
| gostyniński .....   | a                 | 4  | 46                   | 30                 | 753                | 428                  | 226                     | 329                                  | 176          |
|   | b                 | 1  | 9                    | 1                  | 14                 | 9                    | —                       | 22                                   | 12           |
| mławski .....   | a                 | 7  | 92                   | 47                 | 1241               | 774                  | 395                     | 437                                  | 282          |
| płocki .....  | a                 | 6  | 73                   | 21                 | 460                | 301                  | 145                     | 167                                  | 105          |
| płoński .....   | a                 | 8  | 124                  | 59                 | 1602               | 982                  | 575                     | 541                                  | 329          |
| sierpecki .....   | a                 | 4  | 30                   | 33                 | 868                | 534                  | 287                     | 296                                  | 165          |
| żuromiński .....  | a                 | 3  | 30                   | 24                 | 706                | 460                  | 236                     | 244                                  | 151          |
| Miasto na prawach powiatu:<br>City with powiat status:  |                   |  |                      |                    |                    |                      |                         |                                      |              |
| Płock .....   | a                 | 13                                       | 301                  | 156                | 3961               | 2452                 | 1343                    | 1100                                 | 680          |
| <b>Podregion (Subregion)</b>  |                   |  |                      |                    |                    |                      |                         |                                      |              |
| <b>ostrolęcko-siedlecki</b> .....   | <b>a</b>          | <b>48</b>                                | <b>687</b>           | <b>490</b>         | <b>13572</b>       | <b>8656</b>          | <b>4588</b>             | <b>4598</b>                          | <b>2952</b>  |
| Powiaty: Powiats:   |                   |  |                      |                    |                    |                      |                         |                                      |              |
| łosicki .....   | a                 | 3  | 28                   | 23                 | 598                | 380                  | 210                     | 170                                  | 116          |
| makowski .....  | a                 | 4  | 29                   | 28                 | 778                | 498                  | 243                     | 263                                  | 159          |
| ostrolęcki .....  | a                 | 3  | 9                    | 10                 | 232                | 152                  | 75                      | 73                                   | 47           |
| ostrowski .....   | a                 | 4  | 33                   | 48                 | 1337               | 894                  | 463                     | 415                                  | 285          |
| przasnyski .....  | a                 | 5  | 107                  | 38                 | 1111               | 697                  | 390                     | 347                                  | 216          |
| pultuski .....  | a                 | 2  | 27                   | 19                 | 538                | 338                  | 181                     | 217                                  | 134          |
| siedlecki .....   | a                 | —  | —                    | —                  | —                  | —                    | —                       | 8                                    | 6            |
| sokołowski .....  | a                 | 4  | 78                   | 35                 | 908                | 568                  | 325                     | 305                                  | 191          |
| węgrowski .....   | a                 | 5  | 136                  | 49                 | 1380               | 858                  | 402                     | 498                                  | 305          |
| wyszkowski .....  | a                 | 4  | 24                   | 37                 | 1075               | 690                  | 434                     | 321                                  | 220          |
| Miasta na prawach powiatu:<br>Cities with powiat status:  |                   |  |                      |                    |                    |                      |                         |                                      |              |
| Ostrolęka .....   | a                 | 5  | 83                   | 82                 | 2341               | 1480                 | 761                     | 846                                  | 541          |
| Siedlce .....   | a                 | 9  | 133                  | 121                | 3274               | 2101                 | 1104                    | 1135                                 | 732          |

<sup>1</sup> Z roku szkolnego 2011/12.  
<sup>1</sup> From 2011/12 school year.

TABL. 5 (53). LICEA OGÓLNOKSZTAŁCĄCE DLA MŁODZIEŻY W ROKU SZKOLNYM 2012/13 (dok.)  
 GENERAL SECONDARY SCHOOLS FOR YOUTH IN 2012/13 SCHOOL YEAR (cont.)

| WYSZCZEGÓLNIENIE<br>SPECIFICATION<br>a — ogółem total<br>b — w tym uzupełniające licea<br>ogólnokształcące<br>of which supplementary general<br>secondary schools | Szkoły<br>Schools | Pomieszczenia szkolne<br>Classrooms | Oddziały<br>Sections | Uczniowie Students |                   |                   | Absolwenci <sup>1</sup> Graduates <sup>1</sup> |                                |             |
|---|-------------------|-------------------------------------|----------------------|--------------------|-------------------|-------------------|--|--------------------------------|-------------|
|   |                   |                                     |                      | ogółem total       | z ogółem of total |                   | ogółem total                                   | w tym kobiety of which females |             |
|   |                   |                                     |                      |                    | kobiety females   | I klasa 1st grade |  |                                |             |
| <b>Podregion (Subregion) radomski .....</b>   | <b>a</b>          | <b>39</b>                           | <b>556</b>           | <b>379</b>         | <b>10207</b>      | <b>6420</b>       | <b>3245</b>                                    | <b>3662</b>                    | <b>2321</b> |
|   | <b>b</b>          | <b>1</b>                            | <b>—</b>             | <b>2</b>           | <b>29</b>         | <b>14</b>         | <b>—</b>                                       | <b>25</b>                      | <b>17</b>   |
| Powiaty: Powiats:   |                   |                                     |                      |                    |                   |                   |  |                                |             |
| białobrzezki .....  | a                 | 1                                   | 27                   | 14                 | 414               | 252               | 132  | 181                            | 112         |
| kozienicki .....  | a                 | 3                                   | 35                   | 30                 | 831               | 526               | 263  | 284                            | 170         |
| lipski .....  | a                 | 3                                   | 56                   | 20                 | 427               | 261               | 122  | 222                            | 134         |
| przysuski .....   | a                 | 4                                   | 48                   | 35                 | 757               | 461               | 231  | 282                            | 163         |
| radomski .....  | a                 | 5                                   | 59                   | 35                 | 925               | 562               | 278  | 341                            | 205         |
| szydłowiecki .....  | a                 | 2                                   | 33                   | 22                 | 511               | 310               | 185  | 163                            | 108         |
| zwoleński .....   | a                 | 3                                   | 20                   | 20                 | 558               | 339               | 179  | 133                            | 95          |
| Miasto na prawach powiatu:<br>City with powiat status:  |                   |                                     |                      |                    |                   |                   |  |                                |             |
| Radom .....   | a                 | 18                                  | 278                  | 203                | 5784              | 3709              | 1855   | 2056                           | 1334        |
|   | b                 | 1                                   | —                    | 2                  | 29                | 14                | —  | 25                             | 17          |
| <b>Podregion (Subregion)<br/>m.st. Warszawa .....</b>   | <b>a</b>          | <b>145</b>                          | <b>2585</b>          | <b>1456</b>        | <b>38608</b>      | <b>21698</b>      | <b>13007</b>                                   | <b>12611</b>                   | <b>7201</b> |
|   | <b>b</b>          | <b>1</b>                            | <b>—</b>             | <b>2</b>           | <b>39</b>         | <b>20</b>         | <b>—</b>                                       | <b>15</b>                      | <b>9</b>    |
| Miasto na prawach powiatu:<br>City with powiat status:  |                   |                                     |                      |                    |                   |                   |  |                                |             |
| m.st. Warszawa .....  | a                 | 145                                 | 2585                 | 1456               | 38608             | 21698             | 13007  | 12611                          | 7201        |
|   | b                 | 1                                   | —                    | 2                  | 39                | 20                | —  | 15                             | 9           |
| <b>Podregion (Subregion)<br/>warszawski wschodni .....</b>  | <b>a</b>          | <b>42</b>                           | <b>514</b>           | <b>317</b>         | <b>8536</b>       | <b>5106</b>       | <b>2768</b>                                    | <b>3008</b>                    | <b>1809</b> |
| Powiaty: Powiats:   |                   |                                     |                      |                    |                   |                   |  |                                |             |
| garwoliński .....   | a                 | 7                                   | 88                   | 64                 | 1853              | 1207              | 598  | 642                            | 448         |
| legionowski .....   | a                 | 4                                   | 105                  | 49                 | 1432              | 738               | 465  | 490                            | 257         |
| miński .....  | a                 | 8                                   | 95                   | 69                 | 1791              | 1122              | 568  | 629                            | 374         |
| nowodworski .....   | a                 | 5                                   | 47                   | 28                 | 690               | 413               | 250  | 186                            | 102         |
| otwocki .....   | a                 | 10                                  | 82                   | 52                 | 1307              | 742               | 428  | 485                            | 286         |
| wolomiński .....  | a                 | 8                                   | 97                   | 55                 | 1463              | 884               | 459  | 576                            | 342         |
| <b>Podregion (Subregion)<br/>warszawski zachodni .....</b>  | <b>a</b>          | <b>55</b>                           | <b>570</b>           | <b>339</b>         | <b>8456</b>       | <b>4853</b>       | <b>2899</b>                                    | <b>2859</b>                    | <b>1666</b> |
|   | <b>b</b>          | <b>4</b>                            | <b>2</b>             | <b>4</b>           | <b>36</b>         | <b>10</b>         | <b>—</b>                                       | <b>27</b>                      | <b>14</b>   |
| Powiaty: Powiats:   |                   |                                     |                      |                    |                   |                   |  |                                |             |
| grodziski .....   | a                 | 5                                   | 62                   | 41                 | 1006              | 581               | 347  | 346                            | 205         |
| grójecki .....  | a                 | 8                                   | 102                  | 52                 | 1206              | 738               | 378  | 454                            | 286         |
|   | b                 | 2                                   | 2                    | 2                  | 17                | 5                 | —  | 14                             | 5           |
| piaseczyński .....  | a                 | 13                                  | 110                  | 60                 | 1706              | 913               | 630  | 474                            | 251         |
|   | b                 | 1                                   | —                    | 1                  | 7                 | 1                 | —  | —                              | —           |
| pruskowski .....  | a                 | 10                                  | 110                  | 67                 | 1627              | 827               | 623  | 540                            | 278         |
| sochaczewski .....  | a                 | 7                                   | 89                   | 53                 | 1386              | 888               | 424  | 529                            | 339         |
| warszawski zachodni .....   | a                 | 6                                   | 33                   | 24                 | 446               | 264               | 130  | 162                            | 87          |
|   | b                 | 1                                   | —                    | 1                  | 12                | 4                 | —  | 13                             | 9           |
| żyrardowski .....   | a                 | 6                                   | 64                   | 42                 | 1079              | 642               | 367  | 354                            | 220         |

1 Z roku szkolnego 2011/12.

Źródło: dane Ministerstwa Edukacji Narodowej.

1 From 2011/12 school year.

Source: data of the Ministry of National Education.

TABL. 6 (54). LICEA PROFILOWANE DLA MŁODZIEŻY W ROKU SZKOLNYM 2012/13  
SPECIALIZED SECONDARY SCHOOLS FOR YOUTH IN 2012/13 SCHOOL YEAR

| WYSZCZEGÓLNIENIE<br>SPECIFICATION                                 | Szkoły<br>Schools | Pomieszczenia<br>szkolne<br>Classrooms | Oddziały<br>Sections | Uczniowie<br>Students |                                      | Absolwenci <sup>a</sup><br>Graduates <sup>a</sup> |                                      |
|---|-------------------|--|----------------------|-----------------------|--------------------------------------|---|--------------------------------------|
|   |                   |  |                      | ogółem<br>total       | w tym kobiety<br>of which<br>females | ogółem<br>total                                   | w tym kobiety<br>of which<br>females |
| <b>WOJEWÓDZTWO .....</b><br><b>VOIVODSHIP</b>                     | <b>63</b>         | <b>269</b>                             | <b>150</b>           | <b>3535</b>           | <b>2328</b>                          | <b>2084</b>                                       | <b>1386</b>                          |
| <b>Podregion (Subregion)</b><br><b>ciechanowsko-płocki .....</b>  | <b>11</b>         | <b>61</b>                              | <b>27</b>            | <b>683</b>            | <b>441</b>                           | <b>449</b>  | <b>289</b>                           |
| Powiaty: Powiats:   |                   |  |                      |                       |                                      |   |                                      |
| ciechanowski .....  | 3                 | 22                                     | 4                    | 108                   | 76                                   | 81  | 48                                   |
| gostyński .....   | —                 | —                                      | —                    | —                     | —                                    | —   | —                                    |
| mławski .....   | 2                 | 27                                     | 5                    | 148                   | 84                                   | 93  | 61                                   |
| płocki .....  | —                 | —                                      | —                    | —                     | —                                    | —   | —                                    |
| płoński .....   | 2                 | 5                                      | 8                    | 226                   | 159                                  | 123   | 83                                   |
| sierpecki .....   | 1                 | 7                                      | 2                    | 39                    | 32                                   | 49  | 41                                   |
| żuromiński .....  | —                 | —                                      | —                    | —                     | —                                    | —   | —                                    |
| Miasto na prawach powiatu:<br>City with powiat status:            |                   |  |                      |                       |                                      |   |                                      |
| Płock .....   | 3                 | —                                      | 8                    | 162                   | 90                                   | 103   | 56                                   |
| <b>Podregion (Subregion)</b><br><b>ostrolęcko-siedlecki .....</b> | <b>16</b>         | <b>80</b>                              | <b>43</b>            | <b>1099</b>           | <b>790</b>                           | <b>654</b>  | <b>471</b>                           |
| Powiaty: Powiats:   |                   |  |                      |                       |                                      |   |                                      |
| łosicki .....   | —                 | —                                      | —                    | —                     | —                                    | —   | —                                    |
| makowski .....  | 1                 | 1                                      | 2                    | 54                    | 31                                   | 69  | 43                                   |
| ostrolęcki .....  | 1                 | 4                                      | 2                    | 56                    | 25                                   | —   | —                                    |
| ostrowski .....   | 2                 | 1                                      | 3                    | 62                    | 37                                   | 44  | 33                                   |
| przasnyski .....  | 1                 | —                                      | 3                    | 80                    | 69                                   | 58  | 50                                   |
| pultuski .....  | 2                 | 26                                     | 8                    | 202                   | 137                                  | 103   | 64                                   |
| siedlecki .....   | —                 | —                                      | —                    | —                     | —                                    | —   | —                                    |
| sokołowski .....  | 1                 | 8                                      | 6                    | 157                   | 107                                  | 88  | 56                                   |
| węgrowski .....   | 1                 | —                                      | 2                    | 56                    | 48                                   | 24  | 19                                   |
| wyszkowski .....  | 4                 | —                                      | 10                   | 258                   | 192                                  | 130   | 103                                  |
| Miasta na prawach powiatu:<br>Cities with powiat status:          |                   |  |                      |                       |                                      |   |                                      |
| Ostrolęka .....   | 1                 | 4                                      | 4                    | 108                   | 99                                   | 49  | 42                                   |
| Siedlce .....   | 2                 | 36                                     | 3                    | 66                    | 45                                   | 89  | 61                                   |

<sup>a</sup> Z roku szkolnego 2011/12.  
<sup>a</sup> From 2011/12 school year.

TABL. 6 (54). LICEA PROFILOWANE DLA MŁODZIEŻY W ROKU SZKOLNYM 2012/13 (dok.)  
 SPECIALIZED SECONDARY SCHOOLS FOR YOUTH IN 2012/13 SCHOOL YEAR (cont.)

| WYSZCZEGÓLNIENIE<br>SPECIFICATION                          | Szkoły<br>Schools | Pomieszczenia<br>szkolne<br>Classrooms | Oddziały<br>Sections | Uczniowie<br>Students |                                      | Absolwenci <sup>a</sup><br>Graduates <sup>a</sup> |                                      |
|--|-------------------|--|----------------------|-----------------------|--------------------------------------|---|--------------------------------------|
|  |                   |  |                      | ogółem<br>total       | w tym kobiety<br>of which<br>females | ogółem<br>total                                   | w tym kobiety<br>of which<br>females |
| <b>Podregion (Subregion) radomski .....</b>                | <b>5</b>          | <b>8</b>                               | <b>8</b>             | <b>192</b>            | <b>153</b>                           | <b>206</b>  | <b>147</b>                           |
| Powiaty: Powiats:  |                   |  |                      |                       |                                      |   |                                      |
| białobrzeski .....   | 1                 | —                                      | 1                    | 39                    | 24                                   | 43  | 19                                   |
| kozienicki .....   | —                 | —                                      | —                    | —                     | —                                    | —   | —                                    |
| lipski .....   | —                 | —                                      | —                    | —                     | —                                    | —   | —                                    |
| przysuski .....  | 1                 | —                                      | 1                    | 19                    | 16                                   | 24  | 18                                   |
| radomski .....   | —                 | —                                      | —                    | —                     | —                                    | 11  | 8                                    |
| szydlowiecki .....   | —                 | —                                      | —                    | —                     | —                                    | —   | —                                    |
| zwoleński .....  | 1                 | —                                      | 1                    | 20                    | 11                                   | 26  | 12                                   |
| Miasto na prawach powiatu:<br>City with powiat status:     |                   |  |                      |                       |                                      |   |                                      |
| Radom .....  | 2                 | 8                                      | 5                    | 114                   | 102                                  | 102   | 90                                   |
| <b>Podregion (Subregion)<br/>m.st. Warszawa .....</b>      | <b>11</b>         | <b>18</b>                              | <b>25</b>            | <b>509</b>            | <b>328</b>                           | <b>287</b>  | <b>168</b>                           |
| Miasto na prawach powiatu:<br>City with powiat status:     |                   |  |                      |                       |                                      |   |                                      |
| m.st. Warszawa .....                                       | 11                | 18                                     | 25                   | 509                   | 328                                  | 287   | 168                                  |
| <b>Podregion (Subregion)<br/>warszawski wschodni .....</b> | <b>12</b>         | <b>56</b>                              | <b>31</b>            | <b>749</b>            | <b>458</b>                           | <b>334</b>  | <b>222</b>                           |
| Powiaty: Powiats:  |                   |  |                      |                       |                                      |   |                                      |
| garwoliński .....  | 1                 | —                                      | 2                    | 67                    | 49                                   | 27  | 23                                   |
| legionowski .....  | 1                 | 5                                      | 2                    | 51                    | 19                                   | 23  | 10                                   |
| miński .....   | 4                 | —                                      | 7                    | 167                   | 131                                  | 119   | 88                                   |
| nowodworski .....  | 2                 | 19                                     | 6                    | 127                   | 80                                   | 46  | 30                                   |
| otwocki .....  | 1                 | 6                                      | 4                    | 133                   | 74                                   | 54  | 34                                   |
| wołomiński .....   | 3                 | 26                                     | 10                   | 204                   | 105                                  | 65  | 37                                   |
| <b>Podregion (Subregion)<br/>warszawski zachodni .....</b> | <b>8</b>          | <b>46</b>                              | <b>16</b>            | <b>303</b>            | <b>158</b>                           | <b>154</b>  | <b>89</b>                            |
| Powiaty: Powiats:  |                   |  |                      |                       |                                      |   |                                      |
| grodziski .....  | 2                 | 6                                      | 3                    | 64                    | 46                                   | 31  | 20                                   |
| grójecki .....   | 1                 | 10                                     | 2                    | 26                    | 7                                    | 18  | 8                                    |
| piaseczyński .....   | 2                 | 12                                     | 5                    | 95                    | 47                                   | 41  | 21                                   |
| pruszkowski .....  | 1                 | 6                                      | 3                    | 62                    | 41                                   | 33  | 25                                   |
| sochaczewski .....   | —                 | —                                      | —                    | —                     | —                                    | —   | —                                    |
| warszawski zachodni .....                                  | —                 | —                                      | —                    | —                     | —                                    | —   | —                                    |
| żyrardowski .....  | 2                 | 12                                     | 3                    | 56                    | 17                                   | 31  | 15                                   |

<sup>a</sup> Z roku szkolnego 2011/12.

Źródło: dane Ministerstwa Edukacji Narodowej.

<sup>a</sup> From 2011/12 school year.

Source: data of the Ministry of National Education.

TABL. 7 (55). **TECHNIKA<sup>1</sup> ORAZ OGÓLNOKSZTAŁCĄCE SZKOŁY ARTYSTYCZNE<sup>2</sup> DLA MŁODZIEŻY W ROKU SZKOLNYM 2012/13**  
**TECHNICAL SECONDARY SCHOOLS<sup>1</sup> AS WELL AS GENERAL ART SCHOOLS<sup>2</sup> FOR YOUTH IN 2012/13**  
**SCHOOL YEAR**

| WYSZCZEGÓLNIENIE<br>SPECIFICATION<br>a — ogółem total<br>b — w tym ogólnokształcące szkoły<br>artystyczne <sup>2</sup><br>of which general art schools <sup>2</sup> | Szkoły<br>Schools | Pomieszczenia szkolne<br>Classrooms | Oddziały<br>Sections | Uczniowie Students |                   |                   | Absolwenci <sup>3</sup> Graduates <sup>3</sup> |                                |
|---|-------------------|-------------------------------------|----------------------|--------------------|-------------------|-------------------|--|--------------------------------|
|   |                   |                                     |                      | ogółem total       | z ogółem of total |                   | ogółem total                                   | w tym kobiety of which females |
|   |                   |                                     |                      |                    | kobiety females   | I klasa 1st grade |  |                                |
| <b>WOJEWÓDZTWO ..... a</b>  | <b>238</b>        | <b>3997</b>                         | <b>2586</b>          | <b>60253</b>       | <b>23308</b>      | <b>18303</b>      | <b>13229</b>                                   | <b>5226</b>                    |
| <b>VOIVODSHIP ..... b</b>   | <b>14</b>         | <b>130</b>                          | <b>74</b>            | <b>1267</b>        | <b>933</b>        | <b>275</b>        | <b>228</b>                                     | <b>172</b>                     |
| <b>Podregion (Subregion)</b>  |                   |                                     |                      |                    |                   |                   |  |                                |
| <b>ciechanowsko-płocki ..... a</b>  | <b>36</b>         | <b>604</b>                          | <b>386</b>           | <b>8823</b>        | <b>3487</b>       | <b>2573</b>       | <b>2066</b>                                    | <b>839</b>                     |
| <b>..... b</b>  | <b>1</b>          | <b>26</b>                           | <b>4</b>             | <b>50</b>          | <b>35</b>         | <b>15</b>         | <b>13</b>                                      | <b>10</b>                      |
| Powiaty: Powiats:   |                   |                                     |                      |                    |                   |                   |  |                                |
| ciechanowski ..... a  | 7                 | 56                                  | 51                   | 1155               | 341               | 337               | 265  | 78                             |
| gostyński ..... a   | 2                 | 26                                  | 23                   | 552                | 229               | 162               | 109  | 46                             |
| mławski ..... a   | 4                 | 50                                  | 40                   | 976                | 455               | 293               | 254  | 97                             |
| płocki ..... a  | 2                 | 36                                  | 21                   | 444                | 225               | 112               | 103  | 52                             |
| płoński ..... a   | 5                 | 32                                  | 40                   | 933                | 332               | 303               | 207  | 70                             |
| sierpecki ..... a   | 4                 | 60                                  | 44                   | 952                | 364               | 259               | 257  | 106                            |
| żuromiński ..... a  | 2                 | 55                                  | 31                   | 781                | 293               | 199               | 204  | 71                             |
| Miasto na prawach powiatu:<br>City with powiat status:  |                   |                                     |                      |                    |                   |                   |  |                                |
| Płock ..... a   | 10                | 289                                 | 136                  | 3030               | 1248              | 908               | 667  | 319                            |
| ..... b   | 1                 | 26                                  | 4                    | 50                 | 35                | 15                | 13   | 10                             |
| <b>Podregion (Subregion)</b>  |                   |                                     |                      |                    |                   |                   |  |                                |
| <b>ostrolęcko-siedlecki ..... a</b>   | <b>42</b>         | <b>673</b>                          | <b>506</b>           | <b>11745</b>       | <b>4150</b>       | <b>3454</b>       | <b>2848</b>                                    | <b>1080</b>                    |
| Powiaty: Powiats:   |                   |                                     |                      |                    |                   |                   |  |                                |
| łosicki ..... a   | 2                 | 29                                  | 20                   | 506                | 177               | 128               | 152  | 61                             |
| makowski ..... a  | 3                 | 61                                  | 25                   | 516                | 151               | 129               | 146  | 43                             |
| ostrolęcki ..... a  | 7                 | 63                                  | 44                   | 800                | 269               | 210               | 214  | 98                             |
| ostrowski ..... a   | 5                 | 101                                 | 53                   | 1250               | 420               | 406               | 293  | 93                             |
| przasnyski ..... a  | 2                 | —                                   | 28                   | 641                | 212               | 200               | 147  | 44                             |
| pułtuski ..... a  | 3                 | 63                                  | 32                   | 710                | 281               | 285               | 121  | 51                             |
| siedlecki ..... a   | 1                 | 3                                   | 3                    | 24                 | —                 | 8                 | —  | —                              |
| sokolowski ..... a  | 2                 | 48                                  | 36                   | 840                | 276               | 272               | 201  | 70                             |
| węgrowski ..... a   | 1                 | 1                                   | 17                   | 503                | 141               | 163               | 130  | 39                             |
| wyszkowski ..... a  | 5                 | 96                                  | 62                   | 1509               | 595               | 410               | 392  | 175                            |
| Miasta na prawach powiatu:<br>Cities with powiat status:  |                   |                                     |                      |                    |                   |                   |  |                                |
| Ostrolęka ..... a   | 4                 | 105                                 | 105                  | 2471               | 1016              | 706               | 622  | 268                            |
| Siedlce ..... a   | 7                 | 103                                 | 81                   | 1975               | 612               | 537               | 430  | 138                            |

<sup>1</sup> Łącznie z technikami uzupełniającymi. <sup>2</sup> Dające uprawnienia zawodowe. <sup>3</sup> Z roku szkolnego 2011/12.

<sup>1</sup> Including supplementary technical secondary schools. <sup>2</sup> Leading professional certification. <sup>3</sup> From 2011/12 school year.

TABL. 7 (55). **TECHNIKA<sup>1</sup> ORAZ OGÓLNOKSZTAŁCĄCE SZKOŁY ARTYSTYCZNE<sup>2</sup> DLA MŁODZIEŻY W ROKU SZKOLNYM 2012/13 (dok.)**  
**TECHNICAL SECONDARY SCHOOLS<sup>1</sup> AS WELL AS GENERAL ART SCHOOLS<sup>2</sup> FOR YOUTH IN 2012/13 SCHOOL YEAR (cont.)**

| WYSZCZEGÓLNIENIE<br>SPECIFICATION<br>a — ogółem total<br>b — w tym ogólnokształcące szkoły<br>artystyczne <sup>2</sup><br>of which general art schools <sup>2</sup> | Szkoły<br>Schools | Pomieszczenia<br>szkolne<br>Classrooms | Oddziały<br>Sections | Uczniowie Students |                    |                      | Absolwenci <sup>3</sup> Graduates <sup>3</sup> |                                      |             |
|---|-------------------|--|----------------------|--------------------|--------------------|----------------------|--|--------------------------------------|-------------|
|   |                   |  |                      | ogółem<br>total    | z ogółem of total  |                      | ogółem<br>total                                | w tym kobiety<br>of which<br>females |             |
|   |                   |  |                      |                    | kobiety<br>females | I klasa<br>1st grade |  |                                      |             |
| <b>Podregion (Subregion) radomski .....</b>   | <b>a</b>          | <b>35</b>                              | <b>510</b>           | <b>364</b>         | <b>9101</b>        | <b>3777</b>          | <b>2546</b>                                    | <b>2171</b>                          | <b>930</b>  |
|   | <b>b</b>          | <b>3</b>                               | <b>19</b>            | <b>16</b>          | <b>296</b>         | <b>219</b>           | <b>59</b>                                      | <b>48</b>                            | <b>34</b>   |
| Powiaty: Powiats:   |                   |  |                      |                    |                    |                      |  |                                      |             |
| białobrzegi .....   | a                 | 1                                      | —                    | 23                 | 614                | 294                  | 207  | 117                                  | 53          |
| kozienski .....   | a                 | 5                                      | 34                   | 26                 | 591                | 211                  | 158  | 179                                  | 78          |
| lipski .....  | a                 | 2                                      | 20                   | 14                 | 291                | 91                   | 105  | 79                                   | 31          |
| przysuski .....   | a                 | 4                                      | 66                   | 32                 | 626                | 263                  | 165  | 165                                  | 81          |
| radomski .....  | a                 | 3                                      | 73                   | 32                 | 830                | 341                  | 229  | 234                                  | 104         |
| szydlowiecki .....  | a                 | 1                                      | 12                   | 9                  | 154                | 66                   | 42   | 35                                   | 16          |
| zwoleński .....   | a                 | 1                                      | 35                   | 11                 | 273                | 109                  | 91   | 77                                   | 41          |
| Miasto na prawach powiatu:<br>City with powiat status:  |                   |  |                      |                    |                    |                      |  |                                      |             |
| Radom .....   | a                 | 18                                     | 270                  | 217                | 5722               | 2402                 | 1549   | 1285                                 | 526         |
|   | b                 | 3                                      | 19                   | 16                 | 296                | 219                  | 59   | 48                                   | 34          |
| <b>Podregion (Subregion)<br/>m.st. Warszawa .....</b>   | <b>a</b>          | <b>66</b>                              | <b>1191</b>          | <b>726</b>         | <b>17012</b>       | <b>6328</b>          | <b>5513</b>                                    | <b>3113</b>                          | <b>1087</b> |
|   | <b>b</b>          | <b>8</b>                               | <b>67</b>            | <b>44</b>          | <b>791</b>         | <b>567</b>           | <b>166</b>                                     | <b>140</b>                           | <b>104</b>  |
| Miasto na prawach powiatu:<br>City with powiat status:  |                   |  |                      |                    |                    |                      |  |                                      |             |
| m.st. Warszawa .....  | a                 | 66                                     | 1191                 | 726                | 17012              | 6328                 | 5513   | 3113                                 | 1087        |
|   | b                 | 8                                      | 67                   | 44                 | 791                | 567                  | 166  | 140                                  | 104         |
| <b>Podregion (Subregion)<br/>warszawski wschodni .....</b>  | <b>a</b>          | <b>30</b>                              | <b>570</b>           | <b>314</b>         | <b>7633</b>        | <b>3249</b>          | <b>2396</b>                                    | <b>1687</b>                          | <b>727</b>  |
|   | <b>b</b>          | <b>2</b>                               | <b>18</b>            | <b>10</b>          | <b>130</b>         | <b>112</b>           | <b>35</b>                                      | <b>27</b>                            | <b>24</b>   |
| Powiaty: Powiats:   |                   |  |                      |                    |                    |                      |  |                                      |             |
| garwoliński .....   | a                 | 4                                      | 167                  | 88                 | 2274               | 936                  | 603  | 571                                  | 246         |
| legionowski .....   | a                 | 2                                      | 22                   | 18                 | 408                | 198                  | 165  | 108                                  | 51          |
| miński .....  | a                 | 8                                      | 201                  | 84                 | 1977               | 858                  | 614  | 381                                  | 146         |
|   | b                 | 2                                      | 18                   | 10                 | 130                | 112                  | 35   | 27                                   | 24          |
| nowodworski .....   | a                 | 4                                      | 56                   | 32                 | 710                | 319                  | 234  | 150                                  | 76          |
| otwocki .....   | a                 | 5                                      | 60                   | 40                 | 1020               | 414                  | 375  | 193                                  | 93          |
| wołomiński .....  | a                 | 7                                      | 64                   | 52                 | 1244               | 524                  | 405  | 284                                  | 115         |
| <b>Podregion (Subregion)<br/>warszawski zachodni .....</b>  | <b>a</b>          | <b>29</b>                              | <b>449</b>           | <b>290</b>         | <b>5939</b>        | <b>2317</b>          | <b>1821</b>                                    | <b>1344</b>                          | <b>563</b>  |
| Powiaty: Powiats:   |                   |  |                      |                    |                    |                      |  |                                      |             |
| grodziski .....   | a                 | 4                                      | 49                   | 39                 | 943                | 344                  | 302  | 233                                  | 74          |
| grójecki .....  | a                 | 6                                      | 87                   | 66                 | 1223               | 470                  | 350  | 312                                  | 146         |
| piaseczyński .....  | a                 | 6                                      | 98                   | 59                 | 1144               | 471                  | 354  | 242                                  | 115         |
| pruszkowski .....   | a                 | 1                                      | 23                   | 10                 | 233                | 77                   | 80   | 36                                   | 12          |
| sochaczewski .....  | a                 | 4                                      | 83                   | 63                 | 1327               | 525                  | 425  | 292                                  | 127         |
| warszawski zachodni .....   | a                 | 4                                      | 59                   | 25                 | 464                | 203                  | 97   | 105                                  | 54          |
| żyrardowski .....   | a                 | 4                                      | 50                   | 28                 | 605                | 227                  | 213  | 124                                  | 35          |

<sup>1</sup> Łącznie z technikami uzupełniającymi. <sup>2</sup> Dające uprawnienia zawodowe. <sup>3</sup> Z roku szkolnego 2011/12.

Źródło: dane Ministerstwa Edukacji Narodowej.

<sup>1</sup> Including supplementary technical secondary schools. <sup>2</sup> Leading professional certification. <sup>3</sup> From 2011/12 school year.

Source: data of the Ministry of National Education.

TABL. 8 (56). SZKOŁY POLICEALNE W ROKU SZKOLNYM 2012/13  
POST-SECONDARY SCHOOLS IN 2012/13 SCHOOL YEAR

| WYSZCZEGÓLNIENIE<br>SPECIFICATION                           | Szkoły<br>Schools | Pomieszczenia<br>szkolne<br>Classrooms | Oddziały<br>Sections | Uczniowie<br>Students |                                      | Absolwenci <sup>a</sup><br>Graduates <sup>a</sup> |                                      |
|---|-------------------|--|----------------------|-----------------------|--------------------------------------|---|--------------------------------------|
|   |                   |  |                      | ogółem<br>total       | w tym kobiety<br>of which<br>females | ogółem<br>total                                   | w tym kobiety<br>of which<br>females |
| <b>WOJEWÓDZTWO</b><br><b>VOIVODSHIP</b>                     | <b>314</b>        | <b>1251</b>                            | <b>1584</b>          | <b>36891</b>          | <b>24308</b>                         | <b>9583</b>                                       | <b>6608</b>                          |
| <b>Podregion (Subregion)</b><br><b>ciechanowsko-płocki</b>  | <b>67</b>         | <b>315</b>                             | <b>250</b>           | <b>5942</b>           | <b>3710</b>                          | <b>1521</b>                                       | <b>905</b>                           |
| Powiaty: Powiats:   |                   |  |                      |                       |                                      |   |                                      |
| ciechanowski  | 15                | 43                                     | 56                   | 1244                  | 813                                  | 380   | 268                                  |
| gostyński   | —                 | —                                      | —                    | —                     | —                                    | —   | —                                    |
| mławski   | 13                | 128                                    | 40                   | 1048                  | 637                                  | 216   | 125                                  |
| płocki  | 1                 | —                                      | 1                    | 18                    | 15                                   | 9   | 6                                    |
| płoński   | 4                 | 15                                     | 11                   | 260                   | 114                                  | 75  | 30                                   |
| sierpecki   | 3                 | 7                                      | 4                    | 86                    | 38                                   | 51  | 30                                   |
| żuromiński  | 1                 | —                                      | 2                    | 51                    | 46                                   | —   | —                                    |
| Miasto na prawach powiatu:<br>City with powiat status:      |                   |  |                      |                       |                                      |   |                                      |
| Płock   | 30                | 122                                    | 136                  | 3235                  | 2047                                 | 790   | 446                                  |
| <b>Podregion (Subregion)</b><br><b>ostrolęcko-siedlecki</b> | <b>58</b>         | <b>211</b>                             | <b>308</b>           | <b>6409</b>           | <b>4391</b>                          | <b>1667</b>                                       | <b>1117</b>                          |
| Powiaty: Powiats:   |                   |  |                      |                       |                                      |   |                                      |
| łosicki   | —                 | —                                      | —                    | —                     | —                                    | —   | —                                    |
| makowski  | —                 | —                                      | —                    | —                     | —                                    | —   | —                                    |
| ostrolęcki  | 5                 | 6                                      | 11                   | 225                   | 94                                   | 109   | 40                                   |
| ostrowski   | —                 | —                                      | —                    | —                     | —                                    | —   | —                                    |
| przasnyski  | 3                 | 28                                     | 10                   | 201                   | 120                                  | 109   | 62                                   |
| pułtowski   | 2                 | 4                                      | 2                    | 26                    | 3                                    | 41  | 13                                   |
| siedlecki   | 1                 | 5                                      | 2                    | 59                    | 17                                   | 30  | 11                                   |
| sokołowski  | 1                 | 2                                      | 1                    | 23                    | 13                                   | —   | —                                    |
| węgrowski   | 3                 | 4                                      | 10                   | 250                   | 137                                  | 123   | 60                                   |
| wyszkowski  | 8                 | 28                                     | 28                   | 605                   | 429                                  | 83  | 63                                   |
| Miasta na prawach powiatu:<br>Cities with powiat status:    |                   |  |                      |                       |                                      |   |                                      |
| Ostrolęka   | 13                | 29                                     | 58                   | 1405                  | 1058                                 | 400   | 345                                  |
| Siedlce   | 22                | 105                                    | 186                  | 3615                  | 2520                                 | 772   | 523                                  |

<sup>a</sup> Z roku szkolnego 2011/12.  
<sup>a</sup> From 2011/12 school year.

TABL. 8 (56). SZKOŁY POLICEALNE W ROKU SZKOLNYM 2012/13 (dok.)  
 POST-SECONDARY SCHOOLS IN 2012/13 SCHOOL YEAR (cont.)

| WYSZCZEGÓLNIENIE<br>SPECIFICATION                          | Szkoły<br>Schools | Pomieszczenia<br>szkolne<br>Classrooms | Oddziały<br>Sections | Uczniowie<br>Students |                                      | Absolwenci <sup>a</sup><br>Graduates <sup>a</sup> |                                      |
|--|-------------------|--|----------------------|-----------------------|--------------------------------------|---|--------------------------------------|
|  |                   |  |                      | ogółem<br>total       | w tym kobiety<br>of which<br>females | ogółem<br>total                                   | w tym kobiety<br>of which<br>females |
| <b>Podregion (Subregion) radomski .....</b>                | <b>38</b>         | <b>134</b>                             | <b>174</b>           | <b>3932</b>           | <b>2706</b>                          | <b>1124</b>                                       | <b>838</b>                           |
| Powiaty: Powiats:  |                   |  |                      |                       |                                      |   |                                      |
| bialobrzeski .....   | —                 | —                                      | —                    | —                     | —                                    | —   | —                                    |
| kozienicki .....   | 4                 | 5                                      | 5                    | 136                   | 60                                   | 15  | 6                                    |
| lipski .....   | 3                 | 4                                      | 16                   | 345                   | 152                                  | 122   | 50                                   |
| przysuski .....  | 3                 | 9                                      | 9                    | 156                   | 121                                  | 58  | 37                                   |
| radomski .....   | 2                 | 1                                      | 11                   | 221                   | 92                                   | 53  | 20                                   |
| sztybowiecki .....   | —                 | —                                      | —                    | —                     | —                                    | —   | —                                    |
| zwolenicki .....   | 1                 | —                                      | 2                    | 28                    | 18                                   | 7   | 5                                    |
| Miasto na prawach powiatu:<br>City with powiat status:     |                   |  |                      |                       |                                      |   |                                      |
| Radom .....  | 25                | 115                                    | 131                  | 3046                  | 2263                                 | 869   | 720                                  |
| <b>Podregion (Subregion)<br/>m.st. Warszawa .....</b>      | <b>105</b>        | <b>453</b>                             | <b>654</b>           | <b>15322</b>          | <b>10108</b>                         | <b>4255</b>                                       | <b>3086</b>                          |
| Miasto na prawach powiatu:<br>City with powiat status:     |                   |  |                      |                       |                                      |   |                                      |
| m.st. Warszawa .....                                       | 105               | 453                                    | 654                  | 15322                 | 10108                                | 4255  | 3086                                 |
| <b>Podregion (Subregion)<br/>warszawski wschodni .....</b> | <b>20</b>         | <b>73</b>                              | <b>85</b>            | <b>2987</b>           | <b>2078</b>                          | <b>475</b>  | <b>336</b>                           |
| Powiaty: Powiats:  |                   |  |                      |                       |                                      |   |                                      |
| garwoliński .....  | 1                 | —                                      | 2                    | 74                    | 38                                   | 4   | 2                                    |
| legionowski .....  | 2                 | 18                                     | 19                   | 612                   | 434                                  | 95  | 64                                   |
| miński .....   | 4                 | 14                                     | 14                   | 409                   | 302                                  | 103   | 81                                   |
| nowodworski .....  | 1                 | 2                                      | 1                    | 13                    | 13                                   | 43  | 20                                   |
| otwocki .....  | 4                 | 20                                     | 18                   | 590                   | 468                                  | 78  | 68                                   |
| wolomiński .....   | 8                 | 19                                     | 31                   | 1289                  | 823                                  | 152   | 101                                  |
| <b>Podregion (Subregion)<br/>warszawski zachodni .....</b> | <b>26</b>         | <b>65</b>                              | <b>113</b>           | <b>2299</b>           | <b>1315</b>                          | <b>541</b>  | <b>326</b>                           |
| Powiaty: Powiats:  |                   |  |                      |                       |                                      |   |                                      |
| grodziski .....  | 4                 | 13                                     | 12                   | 233                   | 150                                  | 47  | 34                                   |
| grójcecki .....  | 7                 | 40                                     | 15                   | 181                   | 79                                   | 105   | 51                                   |
| piaseczyński .....   | 6                 | 4                                      | 24                   | 668                   | 391                                  | 137   | 58                                   |
| pruszkowski .....  | 4                 | 8                                      | 28                   | 838                   | 501                                  | 98  | 78                                   |
| sochaczewski .....   | 3                 | —                                      | 28                   | 329                   | 170                                  | 109   | 65                                   |
| warszawski zachodni .....                                  | 1                 | —                                      | 4                    | 22                    | 3                                    | —   | —                                    |
| żyrardowski .....  | 1                 | —                                      | 2                    | 28                    | 21                                   | 45  | 40                                   |

<sup>a</sup> Z roku szkolnego 2011/12.

Źródło: dane Ministerstwa Edukacji Narodowej.

<sup>a</sup> From 2011/12 school year.

Source: data of the Ministry of National Education.

TABL. 9 (57). UCZĄCY SIĘ JĘZYKÓW OBCYCH W SZKOŁACH PODSTAWOWYCH I GIMNAZJACH DLA DZIECI I MŁODZIEŻY  
W ROKU SZKOLNYM 2012/13  
PUPILS AND STUDENTS STUDYING FOREIGN LANGUAGES IN PRIMARY SCHOOLS AND LOWER SECONDARY  
SCHOOLS FOR CHILDREN AND YOUTH IN 2012/13 SCHOOL YEAR

| WYSZCZEGÓLNIENIE<br>SPECIFICATION                        | Szkoły podstawowe<br>Primary schools                       |                        |                 | Gimnazja<br>Lower secondary schools |                        |                        |                 |
|--|--|------------------------|-----------------|-------------------------------------|------------------------|------------------------|-----------------|
|  | nauczanie obowiązkowe języka obligatory language education |                        |                 |                                     |                        |                        |                 |
|  | angielskiego<br>English                                    | niemieckiego<br>German | innego<br>other | angielskiego<br>English             | niemieckiego<br>German | francuskiego<br>French | innego<br>other |
| W LICZBACH BEZWZGLĘDNYCH<br>IN ABSOLUTE NUMBERS          |  |                        |                 |                                     |                        |                        |                 |
| <b>WOJEWÓDZTWO</b> .....                                 | <b>300955</b>  | <b>7705</b>            | <b>6209</b>     | <b>152177</b>                       | <b>79139</b>           | <b>7559</b>            | <b>33073</b>    |
| <b>VOIVODSHIP</b>  |  |                        |                 |                                     |                        |                        |                 |
| <b>Podregion (Subregion)</b>                             |  |                        |                 |                                     |                        |                        |                 |
| <b>ciechanowsko-płocki</b> .....                         | <b>35876</b>   | <b>939</b>             | <b>383</b>      | <b>20679</b>                        | <b>12814</b>           | <b>443</b>             | <b>3832</b>     |
| Powiaty: Powiats:  |  |                        |                 |                                     |                        |                        |                 |
| ciechanowski .....                                       | 5058   | 232                    | 50              | 3083                                | 1821                   | —                      | 1123            |
| gostyniński .....  | 2410   | —                      | —               | 1431                                | 1364                   | —                      | —               |
| mławski .....  | 4302   | 130                    | 73              | 2699                                | 1585                   | 12                     | 422             |
| płocki .....   | 6238   | 190                    | —               | 3568                                | 2890                   | —                      | 209             |
| płoński .....  | 5421   | 69                     | 214             | 3010                                | 473                    | 57                     | 1221            |
| sierpecki .....  | 3062   | 295                    | —               | 1737                                | 1204                   | —                      | 363             |
| żuromiński .....   | 2540   | 23                     | —               | 1413                                | 1141                   | —                      | —               |
| Miasto na prawach powiatu:<br>City with powiat status:   |  |                        |                 |                                     |                        |                        |                 |
| Płock .....  | 6845   | —                      | 46              | 3738                                | 2336                   | 374                    | 494             |
| <b>Podregion (Subregion)</b>                             |  |                        |                 |                                     |                        |                        |                 |
| <b>ostrolęcko-siedlecki</b> .....                        | <b>44709</b>   | <b>322</b>             | <b>1131</b>     | <b>26350</b>                        | <b>13308</b>           | <b>90</b>              | <b>7872</b>     |
| Powiaty: Powiats:  |  |                        |                 |                                     |                        |                        |                 |
| łosicki .....  | 1464   | —                      | 237             | 1027                                | 218                    | —                      | 380             |
| makowski .....   | 2645   | 103                    | 74              | 1636                                | 684                    | —                      | 746             |
| ostrolęcki .....   | 5651   | 5                      | 87              | 3221                                | 2310                   | —                      | 383             |
| ostrowski .....  | 4597   | —                      | 19              | 2727                                | 1507                   | —                      | 564             |
| przasnyski .....   | 3059   | 3                      | 94              | 1912                                | 747                    | —                      | 966             |
| pultuski .....   | 3121   | —                      | 195             | 1843                                | 493                    | 55                     | 703             |
| siedlecki .....  | 4872   | 60                     | 144             | 2871                                | 616                    | —                      | 1558            |
| sokołowski .....   | 2790   | 24                     | 263             | 1761                                | 955                    | —                      | 884             |
| węgrowski .....  | 4069   | —                      | 13              | 2363                                | 382                    | —                      | 1226            |
| wyszkowski .....   | 4770   | 37                     | —               | 2671                                | 2077                   | —                      | 381             |
| Miasta na prawach powiatu:<br>Cities with powiat status: |  |                        |                 |                                     |                        |                        |                 |
| Ostrolęka .....  | 2966   | 60                     | 5               | 1825                                | 1797                   | 35                     | 41              |
| Siedlce .....  | 4705   | 30                     | —               | 2493                                | 1522                   | —                      | 40              |

TABL. 9 (57). UCZĄCY SIĘ JĘZYKÓW OBCYCH W SZKOŁACH PODSTAWOWYCH I GIMNAZJACH DLA DZIECI I MŁODZIEŻY W ROKU SZKOLNYM 2012/13 (cd.)  
 PUPILS AND STUDENTS STUDYING FOREIGN LANGUAGES IN PRIMARY SCHOOLS AND LOWER SECONDARY SCHOOLS FOR CHILDREN AND YOUTH IN 2012/13 SCHOOL YEAR (cont.)

| WYSZCZEGÓLNIENIE<br>SPECIFICATION                              | Szkoły podstawowe<br>Primary schools                       |                        |                 | Gimnazja<br>Lower secondary schools |                        |                        |                 |
|--|--|------------------------|-----------------|-------------------------------------|------------------------|------------------------|-----------------|
|  | nauczanie obowiązkowe języka obligatory language education |                        |                 |                                     |                        |                        |                 |
|  | angielskiego<br>English                                    | niemieckiego<br>German | innego<br>other | angielskiego<br>English             | niemieckiego<br>German | francuskiego<br>French | innego<br>other |
| W LICZBACH BEZWZGLĘDNYCH (dok.)<br>IN ABSOLUTE NUMBERS (cont.) |  |                        |                 |                                     |                        |                        |                 |
| <b>Podregion (Subregion) radomski .....</b>                    | <b>35635</b>   | <b>485</b>             | <b>131</b>      | <b>20563</b>                        | <b>14564</b>           | <b>76</b>              | <b>2193</b>     |
| Powiaty: Powiats:  |  |                        |                 |                                     |                        |                        |                 |
| bialobrzegi .....  | 2213   | —                      | —               | 1184                                | 267                    | —                      | 528             |
| kozienski .....  | 3378   | 299                    | 13              | 2002                                | 1465                   | —                      | 382             |
| lipski .....   | 1855   | —                      | —               | 1152                                | 824                    | —                      | 125             |
| przysuski .....  | 2467   | 55                     | —               | 1835                                | 1593                   | 2                      | —               |
| radomski .....   | 9513   | 85                     | 67              | 5082                                | 4121                   | —                      | 352             |
| szydlowiecki .....   | 2419   | —                      | —               | 1327                                | 964                    | —                      | —               |
| zwoleniński .....  | 2201   | —                      | 49              | 1331                                | 610                    | —                      | 546             |
| Miasto na prawach powiatu:<br>City with powiat status:         |  |                        |                 |                                     |                        |                        |                 |
| Radom .....  | 11589  | 46                     | 2               | 6650                                | 4720                   | 74                     | 260             |
| <b>Podregion (Subregion)<br/>m.st. Warszawa .....</b>          | <b>85257</b>   | <b>4290</b>            | <b>3293</b>     | <b>36507</b>                        | <b>16868</b>           | <b>3736</b>            | <b>7286</b>     |
| Miasto na prawach powiatu:<br>City with powiat status:         |  |                        |                 |                                     |                        |                        |                 |
| m.st. Warszawa .....   | 85257  | 4290                   | 3293            | 36507                               | 16868                  | 3736                   | 7286            |
| <b>Podregion (Subregion)<br/>warszawski wschodni .....</b>     | <b>50836</b>   | <b>994</b>             | <b>799</b>      | <b>25359</b>                        | <b>10107</b>           | <b>1929</b>            | <b>6929</b>     |
| Powiaty: Powiats:  |  |                        |                 |                                     |                        |                        |                 |
| garwoliński .....  | 7308   | 108                    | 366             | 4020                                | 961                    | 21                     | 1533            |
| legionowski .....  | 7253   | 54                     | 64              | 3141                                | 2378                   | 78                     | 487             |
| miński .....   | 9565   | 131                    | 75              | 5062                                | 953                    | 594                    | 2086            |
| nowodworski .....  | 4580   | 78                     | —               | 2417                                | 1127                   | —                      | 263             |
| otwocki .....  | 7256   | 171                    | 164             | 3589                                | 1120                   | 328                    | 678             |
| wołomiński .....   | 14874  | 452                    | 130             | 7130                                | 3568                   | 908                    | 1882            |
| <b>Podregion (Subregion)<br/>warszawski zachodni .....</b>     | <b>48642</b>   | <b>675</b>             | <b>472</b>      | <b>22719</b>                        | <b>11478</b>           | <b>1285</b>            | <b>4961</b>     |
| Powiaty: Powiats:  |  |                        |                 |                                     |                        |                        |                 |
| grodziski .....  | 6007   | —                      | 71              | 2793                                | 1312                   | 278                    | 557             |
| grójecki .....   | 5914   | —                      | 110             | 3130                                | 872                    | —                      | 1435            |
| piaseczyński .....   | 11884  | 57                     | 102             | 5023                                | 3436                   | 358                    | 718             |
| pruszkowski .....  | 9122   | 120                    | 71              | 3955                                | 1077                   | 370                    | 1106            |
| sochaczewski .....   | 4902   | 269                    | 80              | 2718                                | 2178                   | 55                     | 80              |
| warszawski zachodni .....                                      | 6498   | —                      | —               | 2856                                | 1753                   | 13                     | 258             |
| żyrardowski .....  | 4315   | 229                    | 38              | 2244                                | 850                    | 211                    | 807             |

TABL. 9 (57). **UCZĄCY SIĘ JĘZYKÓW OBCYCH W SZKOŁACH PODSTAWOWYCH I GIMNAZJACH DLA DZIECI I MŁODZIEŻY W ROKU SZKOLNYM 2012/13 (cd.)**  
**PUPILS AND STUDENTS STUDYING FOREIGN LANGUAGES IN PRIMARY SCHOOLS AND LOWER SECONDARY SCHOOLS FOR CHILDREN AND YOUTH IN 2012/13 SCHOOL YEAR (cont.)**

| WYSZCZEGÓLNIENIE<br>SPECIFICATION  | Szkoły podstawowe<br>Primary schools                       |                        |                 | Gimnazja<br>Lower secondary schools |                        |                        |                 |
|--|--|------------------------|-----------------|-------------------------------------|------------------------|------------------------|-----------------|
|  | nauczanie obowiązkowe języka obligatory language education |                        |                 |                                     |                        |                        |                 |
|  | angielskiego<br>English                                    | niemieckiego<br>German | innego<br>other | angielskiego<br>English             | niemieckiego<br>German | francuskiego<br>French | innego<br>other |
| W % OGÓŁU UCZNIÓW W SZKOŁACH<br>IN % OF TOTAL PUPILS AND STUDENTS AT SCHOOLS |  |                        |                 |                                     |                        |                        |                 |
| <b>WOJEWÓDZTWO</b><br><b>VOIVODSHIP</b>                                      | <b>96,4</b>  | <b>2,5</b>             | <b>2,0</b>      | <b>97,4</b>                         | <b>50,7</b>            | <b>4,8</b>             | <b>21,2</b>     |
| <b>Podregion (Subregion)</b><br><b>ciechanowsko-płocki</b>                   | <b>95,9</b>  | <b>2,5</b>             | <b>1,0</b>      | <b>96,7</b>                         | <b>59,9</b>            | <b>2,1</b>             | <b>17,9</b>     |
| Powiaty: Powiats:  |  |                        |                 |                                     |                        |                        |                 |
| ciechanowski   | 95,3   | 4,4                    | 0,9             | 98,3                                | 58,1                   | —                      | 35,8            |
| gostyniński  | 94,5   | —                      | —               | 98,3                                | 93,7                   | —                      | —               |
| mławski  | 94,7   | 2,9                    | 1,6             | 98,6                                | 57,9                   | 0,4                    | 15,4            |
| płocki   | 96,3   | 2,9                    | —               | 96,5                                | 78,2                   | —                      | 5,7             |
| płoński  | 96,9   | 1,2                    | 3,8             | 97,3                                | 15,3                   | 1,8                    | 39,5            |
| sierpecki  | 89,6   | 8,6                    | —               | 88,1                                | 61,1                   | —                      | 18,4            |
| żuromiński   | 99,3   | 0,9                    | —               | 98,5                                | 79,6                   | —                      | —               |
| Miasto na prawach powiatu:<br>City with powiat status:                       |  |                        |                 |                                     |                        |                        |                 |
| Płock  | 98,2   | —                      | 0,7             | 96,9                                | 60,5                   | 9,7                    | 12,8            |
| <b>Podregion (Subregion)</b><br><b>ostrolęcko-siedlecki</b>                  | <b>95,4</b>  | <b>0,7</b>             | <b>2,4</b>      | <b>97,6</b>                         | <b>49,3</b>            | <b>0,3</b>             | <b>29,2</b>     |
| Powiaty: Powiats:  |  |                        |                 |                                     |                        |                        |                 |
| łosicki  | 78,9   | —                      | 12,8            | 92,5                                | 19,6                   | —                      | 34,2            |
| makowski   | 93,8   | 3,7                    | 2,6             | 94,5                                | 39,5                   | —                      | 43,1            |
| ostrolęcki   | 97,2   | 0,1                    | 1,5             | 98,0                                | 70,3                   | —                      | 11,7            |
| ostrowski  | 98,8   | —                      | 0,4             | 99,1                                | 54,7                   | —                      | 20,5            |
| przasnyski   | 88,3   | 0,1                    | 2,7             | 99,0                                | 38,7                   | —                      | 50,0            |
| pultuski   | 94,9   | —                      | 5,9             | 97,8                                | 26,2                   | 2,9                    | 37,3            |
| siedlecki  | 95,7   | 1,2                    | 2,8             | 99,0                                | 21,2                   | —                      | 53,7            |
| sokołowski   | 92,3   | 0,8                    | 8,7             | 91,7                                | 49,7                   | —                      | 46,0            |
| węgrowski  | 99,0   | —                      | 0,3             | 99,4                                | 16,1                   | —                      | 51,6            |
| wyszkowski   | 99,0   | 0,8                    | —               | 98,8                                | 76,8                   | —                      | 14,1            |
| Miasta na prawach powiatu:<br>Cities with powiat status:                     |  |                        |                 |                                     |                        |                        |                 |
| Ostrolęka  | 92,6   | 1,9                    | 0,2             | 98,0                                | 96,5                   | 1,9                    | 2,2             |
| Siedlce  | 99,4   | 0,6                    | —               | 98,6                                | 60,2                   | —                      | 1,6             |

TABL. 9 (57). UCZĄCY SIĘ JĘZYKÓW OBCYCH W SZKOŁACH PODSTAWOWYCH I GIMNAZJACH DLA DZIECI I MŁODZIEŻY  
W ROKU SZKOLNYM 2012/13 (dok.)  
PUPILS AND STUDENTS STUDYING FOREIGN LANGUAGES IN PRIMARY SCHOOLS AND LOWER SECONDARY  
SCHOOLS FOR CHILDREN AND YOUTH IN 2012/13 SCHOOL YEAR (cont.)

| WYSZCZEGÓLNIENIE<br>SPECIFICATION   | Szkoły podstawowe<br>Primary schools |                        |                 | Gimnazja<br>Lower secondary schools |                        |                        |                 |
|---|--------------------------------------|------------------------|-----------------|-------------------------------------|------------------------|------------------------|-----------------|
|   | nauczanie obowiązkowe języka         |                        |                 | obligatory language education       |                        |                        |                 |
|   | angielskiego<br>English              | niemieckiego<br>German | innego<br>other | angielskiego<br>English             | niemieckiego<br>German | francuskiego<br>French | innego<br>other |
| W % OGÓŁU UCZNIÓW W SZKOŁACH (dok.)<br>IN % OF TOTAL PUPILS AND STUDENTS AT SCHOOLS (cont.) |                                      |                        |                 |                                     |                        |                        |                 |
| <b>Podregion (Subregion) radomski .....</b>   | <b>97,5</b>                          | <b>1,3</b>             | <b>0,4</b>      | <b>98,3</b>                         | <b>69,6</b>            | <b>0,4</b>             | <b>10,5</b>     |
| Powiaty: Powiats:   |                                      |                        |                 |                                     |                        |                        |                 |
| bialobrzeczki .....   | 98,2                                 | —                      | —               | 97,9                                | 22,1                   | —                      | 43,6            |
| kozienicki .....  | 95,4                                 | 8,4                    | 0,4             | 99,2                                | 72,6                   | —                      | 18,9            |
| lipski .....  | 99,5                                 | —                      | —               | 99,0                                | 70,8                   | —                      | 10,7            |
| przysuski .....   | 99,6                                 | 2,2                    | —               | 98,8                                | 85,8                   | 0,1                    | —               |
| radomski .....  | 98,8                                 | 0,9                    | 0,7             | 99,6                                | 80,8                   | —                      | 6,9             |
| szydlowiecki .....  | 99,8                                 | —                      | —               | 95,7                                | 69,5                   | —                      | —               |
| zwoleniński .....   | 99,7                                 | —                      | 2,2             | 99,1                                | 45,4                   | —                      | 40,7            |
| Miasto na prawach powiatu:<br>City with powiat status:                                      |                                      |                        |                 |                                     |                        |                        |                 |
| Radom .....   | 95,4                                 | 0,4                    | 0,0             | 97,2                                | 69,0                   | 1,1                    | 3,8             |
| <b>Podregion (Subregion)<br/>m.st. Warszawa .....</b>                                       | <b>96,1</b>                          | <b>4,8</b>             | <b>3,7</b>      | <b>96,0</b>                         | <b>44,4</b>            | <b>9,8</b>             | <b>19,2</b>     |
| Miasto na prawach powiatu:<br>City with powiat status:                                      |                                      |                        |                 |                                     |                        |                        |                 |
| m.st. Warszawa .....  | 96,1                                 | 4,8                    | 3,7             | 96,0                                | 44,4                   | 9,8                    | 19,2            |
| <b>Podregion (Subregion)<br/>warszawski wschodni .....</b>                                  | <b>96,5</b>                          | <b>1,9</b>             | <b>1,5</b>      | <b>98,6</b>                         | <b>39,3</b>            | <b>7,5</b>             | <b>26,9</b>     |
| Powiaty: Powiats:   |                                      |                        |                 |                                     |                        |                        |                 |
| garwoliński .....   | 98,3                                 | 1,5                    | 4,9             | 98,2                                | 23,5                   | 0,5                    | 37,4            |
| legionowski .....   | 99,4                                 | 0,7                    | 0,9             | 99,0                                | 74,9                   | 2,5                    | 15,3            |
| miński .....  | 98,3                                 | 1,3                    | 0,8             | 99,0                                | 18,6                   | 11,6                   | 40,8            |
| nowodworski .....   | 96,8                                 | 1,6                    | —               | 99,1                                | 46,2                   | —                      | 10,8            |
| otwocki .....   | 97,1                                 | 2,3                    | 2,2             | 98,5                                | 30,7                   | 9,0                    | 18,6            |
| wołomiński .....  | 92,8                                 | 2,8                    | 0,8             | 98,1                                | 49,1                   | 12,5                   | 25,9            |
| <b>Podregion (Subregion)<br/>warszawski zachodni .....</b>                                  | <b>97,5</b>                          | <b>1,4</b>             | <b>0,9</b>      | <b>98,1</b>                         | <b>49,6</b>            | <b>5,6</b>             | <b>21,4</b>     |
| Powiaty: Powiats:   |                                      |                        |                 |                                     |                        |                        |                 |
| grodziski .....   | 97,8                                 | —                      | 1,2             | 99,3                                | 46,7                   | 9,9                    | 19,8            |
| grójcecki .....   | 97,3                                 | —                      | 1,8             | 96,9                                | 27,0                   | —                      | 44,4            |
| piaseczyński .....  | 99,1                                 | 0,5                    | 0,9             | 99,2                                | 67,9                   | 7,1                    | 14,2            |
| pruszkowski .....   | 98,6                                 | 1,3                    | 0,8             | 98,9                                | 26,9                   | 9,3                    | 27,7            |
| sochaczewski .....  | 92,4                                 | 5,1                    | 1,5             | 95,0                                | 76,1                   | 1,9                    | 2,8             |
| warszawski zachodni .....   | 99,6                                 | —                      | —               | 97,8                                | 60,0                   | 0,4                    | 8,8             |
| żyrardowski .....   | 94,3                                 | 5,0                    | 0,8             | 99,0                                | 37,5                   | 9,3                    | 35,6            |

Źródło: dane Ministerstwa Edukacji Narodowej.  
Source: data of the Ministry of National Education.

TABL. 10 (58): UCZĄCY SIĘ JĘZYKÓW OBCYCH W SZKOŁACH PONADGIMNAZJALNYCH<sup>a</sup> DLA DZIECI I MŁODZIEŻY  
ORAZ POLICEALNYCH W ROKU SZKOLNYM 2012/13  
STUDENTS STUDYING FOREIGN LANGUAGES IN UPPER SECONDARY SCHOOLS<sup>a</sup> FOR YOUTH AND  
IN POST-SECONDARY SCHOOLS IN 2012/13 SCHOOL YEAR

| WYSZCZEGÓLNIENIE<br>SPECIFICATION                                 | Nauczanie obowiązkowe języka <i>Obligatory language education</i> |                               |                               |                               |                        |
|---|---|-------------------------------|-------------------------------|-------------------------------|------------------------|
|   | angielskiego<br><i>English</i>                                    | niemieckiego<br><i>German</i> | francuskiego<br><i>French</i> | rosyjskiego<br><i>Russian</i> | innego<br><i>other</i> |
| W LICZBACH BEZWZGLĘDNYCH<br>IN ABSOLUTE NUMBERS                   |   |                               |                               |                               |                        |
| <b>WOJEWÓDZTWO .....</b><br><b>VOIVODSHIP</b>                     | <b>164606</b>   | <b>87539</b>                  | <b>14050</b>                  | <b>31778</b>                  | <b>10284</b>           |
| <b>Podregion (Subregion)</b><br><b>ciechanowsko-płocki .....</b>  | <b>22622</b>  | <b>12238</b>                  | <b>1215</b>                   | <b>4721</b>                   | <b>476</b>             |
| Powiaty: <i>Powiats:</i>  |   |                               |                               |                               |                        |
| ciechanowski .....  | 3194  | 2131                          | 221                           | 763                           | —                      |
| gostyński .....   | 1359  | 801                           | 27                            | 83                            | —                      |
| mławski .....   | 2631  | 1597                          | 124                           | 349                           | 132                    |
| płocki .....  | 963   | 600                           | 14                            | 313                           | 23                     |
| płoński .....   | 2985  | 459                           | 68                            | 1256                          | —                      |
| sierpecki .....   | 1842  | 909                           | 206                           | 596                           | —                      |
| żuromiński .....  | 1482  | 1369                          | —                             | 298                           | —                      |
| Miasto na prawach powiatu:<br><i>City with powiat status:</i>     |   |                               |                               |                               |                        |
| Płock .....   | 8166  | 4372                          | 555                           | 1063                          | 321                    |
| <b>Podregion (Subregion)</b><br><b>ostrolęcko-siedlecki .....</b> | <b>27728</b>  | <b>16475</b>                  | <b>1255</b>                   | <b>8643</b>                   | <b>987</b>             |
| Powiaty: <i>Powiats:</i>  |   |                               |                               |                               |                        |
| łosicki .....   | 1137  | 336                           | —                             | 874                           | —                      |
| makowski .....  | 1524  | 775                           | —                             | 583                           | —                      |
| ostrolęcki .....  | 1254  | 823                           | —                             | 408                           | —                      |
| ostrowski .....   | 2733  | 2285                          | 170                           | 226                           | —                      |
| przasnyski .....  | 1842  | 1172                          | —                             | 941                           | —                      |
| pultuski .....  | 1600  | 374                           | —                             | 660                           | —                      |
| siedlecki .....   | 24  | —                             | —                             | 24                            | —                      |
| sokołowski .....  | 1683  | 679                           | —                             | 875                           | 184                    |
| węgrowski .....   | 2030  | 628                           | 168                           | 1483                          | —                      |
| wyszkowski .....  | 2968  | 2241                          | 244                           | 482                           | —                      |
| Miasta na prawach powiatu:<br><i>Cities with powiat status:</i>   |   |                               |                               |                               |                        |
| Ostrolęka .....   | 5078  | 3743                          | 427                           | 241                           | 414                    |
| Siedlce .....   | 5855  | 3419                          | 246                           | 1846                          | 389                    |

<sup>a</sup> Zasadnicze szkoły zawodowe (bez specjalnych przysposabiających do pracy), licea ogólnokształcące, licea profilowane, technika, uzupełniające; licea ogólnokształcące i technika, ogólnokształcące szkoły artystyczne dające uprawnienia zawodowe oraz szkoły policealne (bez kolegiów nauczycielskich, nauczycielskich kolegiów języków obcych i kolegiów pracowników służb społecznych).

<sup>a</sup> Basic vocational schools (excluding special job-training schools), general secondary schools, specialized secondary schools, supplementary; general secondary schools and technical secondary schools, general art schools leading to professional certification and post-secondary schools (excluding teacher training colleges, foreign language teacher training colleges, colleges of social work).

TABL. 10 (58). UCZĄCY SIĘ JĘZYKÓW OBCYCH W SZKOŁACH PONADGIMNAZJALNYCH<sup>a</sup> DLA DZIECI I MŁODZIEŻY  
ORAZ POLICEALNYCH W ROKU SZKOLNYM 2012/13 (cd.)  
STUDENTS STUDYING FOREIGN LANGUAGES IN UPPER SECONDARY SCHOOLS<sup>a</sup> FOR YOUTH AND  
IN POST-SECONDARY SCHOOLS IN 2012/13 SCHOOL YEAR (cont.)

| WYSZCZEGÓLNIENIE<br>SPECIFICATION                              | Nauczanie obowiązkowe języka <i>Obligatory language education</i> |                               |                               |                               |                        |
|--|---|-------------------------------|-------------------------------|-------------------------------|------------------------|
|  | angielskiego<br><i>English</i>                                    | niemieckiego<br><i>German</i> | francuskiego<br><i>French</i> | rosyjskiego<br><i>Russian</i> | innego<br><i>other</i> |
| W LICZBACH BEZWZGLĘDNYCH (dok.)<br>IN ABSOLUTE NUMBERS (cont.) |   |                               |                               |                               |                        |
| <b>Podregion (Subregion) radomski .....</b>                    | <b>22125</b>  | <b>14958</b>                  | <b>1597</b>                   | <b>2280</b>                   | <b>306</b>             |
| Powiaty: <i>Powiats:</i>                                       |   |                               |                               |                               |                        |
| bialobrzeski .....   | 1111  | 409                           | —                             | 397                           | —                      |
| kozienicki .....   | 1683  | 1330                          | 197                           | 10                            | —                      |
| lipski .....   | 876   | 396                           | 15                            | 241                           | —                      |
| przysuski .....  | 1479  | 784                           | 296                           | 437                           | —                      |
| radomski .....   | 1850  | 1417                          | 161                           | 333                           | —                      |
| sztybowiecki .....   | 830   | 560                           | 92                            | 60                            | 27                     |
| zwoleński .....  | 1025  | 569                           | 123                           | 239                           | —                      |
| Miasto na prawach powiatu:<br><i>City with powiat status:</i>  |   |                               |                               |                               |                        |
| Radom .....  | 13271   | 9493                          | 713                           | 563                           | 279                    |
| <b>Podregion (Subregion)<br/>m.st. Warszawa .....</b>          | <b>58232</b>  | <b>27193</b>                  | <b>6803</b>                   | <b>7206</b>                   | <b>6988</b>            |
| Miasto na prawach powiatu:<br><i>City with powiat status:</i>  |   |                               |                               |                               |                        |
| m.st. Warszawa .....   | 58232   | 27193                         | 6803                          | 7206                          | 6988                   |
| <b>Podregion (Subregion)<br/>warszawski wschodni .....</b>     | <b>18340</b>  | <b>8190</b>                   | <b>1810</b>                   | <b>5761</b>                   | <b>1213</b>            |
| Powiaty: <i>Powiats:</i>                                       |   |                               |                               |                               |                        |
| garwoliński .....  | 4371  | 1684                          | 238                           | 2103                          | 27                     |
| legionowski .....  | 1891  | 826                           | 446                           | 722                           | 35                     |
| miński .....   | 4383  | 1762                          | 209                           | 1606                          | 511                    |
| nowodworski .....  | 1788  | 789                           | 331                           | 110                           | —                      |
| otwocki .....  | 2749  | 1326                          | 327                           | 643                           | 183                    |
| włomiński .....  | 3158  | 1803                          | 259                           | 577                           | 457                    |
| <b>Podregion (Subregion)<br/>warszawski zachodni .....</b>     | <b>15559</b>  | <b>8485</b>                   | <b>1370</b>                   | <b>3167</b>                   | <b>314</b>             |
| Powiaty: <i>Powiats:</i>                                       |   |                               |                               |                               |                        |
| grodziski .....  | 2353  | 894                           | 445                           | 305                           | 64                     |
| grójecki .....   | 2700  | 1603                          | —                             | 923                           | —                      |
| piaseczyński .....   | 2483  | 1907                          | 168                           | 394                           | 10                     |
| pruszkowski .....  | 2082  | 971                           | 314                           | 188                           | 159                    |
| sochaczewski .....   | 2860  | 1612                          | 230                           | 522                           | —                      |
| warszawski zachodni .....                                      | 1023  | 586                           | 52                            | 191                           | 70                     |
| żyrardowski .....  | 2058  | 912                           | 161                           | 644                           | 11                     |

<sup>a</sup> Zasadnicze szkoły zawodowe (bez specjalnych przysposabiających do pracy), licea ogólnokształcące, licea profilowane, technika, uzupełniające: licea ogólnokształcące i technika, ogólnokształcące szkoły artystyczne dające uprawnienia zawodowe oraz szkoły policealne (bez kolegiów nauczycielskich, nauczycielskich kolegiów języków obcych i kolegiów pracowników służb społecznych).

<sup>a</sup> *Basic vocational schools (excluding special job-training schools), general secondary schools, specialized secondary schools, supplementary: general secondary schools and technical secondary schools, general art schools leading to professional certification and post-secondary schools (excluding teacher training colleges, foreign language teacher training colleges, colleges of social work).*

TABL. 10 (58): UCZĄCY SIĘ JĘZYKÓW OBCYCH W SZKOŁACH PONADGIMNAZJALNYCH<sup>a</sup> DLA DZIECI I MŁODZIEŻY  
ORAZ POLICEALNYCH W ROKU SZKOLNYM 2012/13 (cd.)  
STUDENTS STUDYING FOREIGN LANGUAGES IN UPPER SECONDARY SCHOOLS<sup>a</sup> FOR YOUTH AND  
IN POST-SECONDARY SCHOOLS IN 2012/13 SCHOOL YEAR (cont.)

| WYSZCZEGÓLNIENIE<br>SPECIFICATION  | Nauczanie obowiązkowe języka Obligatory language education |                        |                        |                        |                 |
|--|--|------------------------|------------------------|------------------------|-----------------|
|  | angielskiego<br>English                                    | niemieckiego<br>German | francuskiego<br>French | rosyjskiego<br>Russian | innego<br>other |
| W % OGÓŁU UCZNIÓW W SZKOŁACH<br>IN % OF TOTAL PUPILS AND STUDENTS AT SCHOOLS |  |                        |                        |                        |                 |
| <b>WOJEWÓDZTWO</b> .....   | <b>92,3</b>  | <b>49,1</b>            | <b>7,9</b>             | <b>17,8</b>            | <b>5,8</b>      |
| <b>VOIVODSHIP</b>  |  |                        |                        |                        |                 |
| <b>Podregion (Subregion)</b>   |  |                        |                        |                        |                 |
| <b>ciechanowsko-płocki</b> .....   | <b>89,8</b>  | <b>48,6</b>            | <b>4,8</b>             | <b>18,7</b>            | <b>1,9</b>      |
| Powiaty: Powiats:  |  |                        |                        |                        |                 |
| ciechanowski .....   | 83,2   | 55,5                   | 5,8                    | 19,9                   | —               |
| gostyniński .....  | 91,4   | 53,9                   | 1,8                    | 5,6                    | —               |
| mławski .....  | 92,4   | 56,1                   | 4,4                    | 12,3                   | 4,6             |
| płocki .....   | 85,8   | 53,5                   | 1,2                    | 27,9                   | 2,0             |
| płoński .....  | 86,3   | 13,3                   | 2,0                    | 36,3                   | —               |
| sierpecki .....  | 86,0   | 42,5                   | 9,6                    | 27,8                   | —               |
| żuromiński .....   | 87,8   | 81,1                   | —                      | 17,7                   | —               |
| Miasto na prawach powiatu:<br>City with powiat status:                       |  |                        |                        |                        |                 |
| Płock .....  | 95,0   | 50,9                   | 6,5                    | 12,4                   | 3,7             |
| <b>Podregion (Subregion)</b>   |  |                        |                        |                        |                 |
| <b>ostrolęcko-siedlecki</b> .....  | <b>90,6</b>  | <b>53,8</b>            | <b>4,1</b>             | <b>28,2</b>            | <b>3,2</b>      |
| Powiaty: Powiats:  |  |                        |                        |                        |                 |
| łosicki .....  | 91,5   | 27,0                   | —                      | 70,3                   | —               |
| makowski .....   | 95,6   | 48,6                   | —                      | 36,6                   | —               |
| ostrolęcki .....   | 88,6   | 58,1                   | —                      | 28,8                   | —               |
| ostrowski .....  | 91,5   | 76,5                   | 5,7                    | 7,6                    | —               |
| przasnyski .....   | 82,5   | 52,5                   | —                      | 42,2                   | —               |
| pultuski .....   | 95,5   | 22,3                   | —                      | 39,4                   | —               |
| siedlecki .....  | 100,0  | —                      | —                      | 100,0                  | —               |
| sokołowski .....   | 77,5   | 31,3                   | —                      | 40,3                   | 8,5             |
| węgrowski .....  | 84,3   | 26,1                   | 7,0                    | 61,6                   | —               |
| wyszkowski .....   | 95,1   | 71,8                   | 7,8                    | 15,4                   | —               |
| Miasta na prawach powiatu:<br>Cities with powiat status:                     |  |                        |                        |                        |                 |
| Ostrolęka .....  | 96,9   | 71,4                   | 8,2                    | 4,6                    | 7,9             |
| Siedlce .....  | 90,0   | 52,6                   | 3,8                    | 28,4                   | 6,0             |

<sup>a</sup> Zasadnicze szkoły zawodowe (bez specjalnych przysposabiających do pracy), licea ogólnokształcące, licea profilowane, technika, uzupełniające: licea ogólnokształcące i technika, ogólnokształcące szkoły artystyczne dające uprawnienia zawodowe oraz szkoły policealne (bez kolegiów nauczycielskich, nauczycielskich kolegiów języków obcych i kolegiów pracowników służb społecznych).

<sup>a</sup> Basic vocational schools (excluding special job-training schools), general secondary schools, specialized secondary schools, supplementary: general secondary schools and technical secondary schools, general art schools leading to professional certification and post-secondary schools (excluding teacher training colleges, foreign language teacher training colleges, colleges of social work).

TABL. 10 (58). UCZĄCY SIĘ JĘZYKÓW OBCYCH W SZKOŁACH PONADGIMNAZJALNYCH<sup>a</sup> DLA DZIECI I MŁODZIEŻY  
ORAZ POLICEALNYCH W ROKU SZKOLNYM 2012/13 (dok.)  
STUDENTS STUDYING FOREIGN LANGUAGES IN UPPER SECONDARY SCHOOLS<sup>a</sup> FOR YOUTH AND  
IN POST-SECONDARY SCHOOLS IN 2012/13 SCHOOL YEAR (cont.)

| WYSZCZEGÓLNIENIE<br>SPECIFICATION   | Nauczanie obowiązkowe języka<br>Obligatory language education |                        |                        |                        |                 |
|---|---|------------------------|------------------------|------------------------|-----------------|
|   | angielskiego<br>English                                       | niemieckiego<br>German | francuskiego<br>French | rosyjskiego<br>Russian | innego<br>other |
| W % OGÓŁU UCZNIÓW W SZKOŁACH (dok.)<br>IN % OF TOTAL PUPILS AND STUDENTS AT SCHOOLS (cont.) |   |                        |                        |                        |                 |
| <b>Podregion (Subregion) radomski .....</b>   | <b>94,5</b>   | <b>63,9</b>            | <b>6,8</b>             | <b>9,7</b>             | <b>1,3</b>      |
| Powiaty: Powiats:   |   |                        |                        |                        |                 |
| białobrzezki .....  | 87,9  | 32,4                   | —                      | 31,4                   | —               |
| kozienicki .....  | 91,5  | 72,3                   | 10,7                   | 0,5                    | —               |
| lipski .....  | 97,3  | 44,0                   | 1,7                    | 26,8                   | —               |
| przysuski .....   | 92,8  | 49,2                   | 18,6                   | 27,4                   | —               |
| radomski .....  | 92,7  | 71,0                   | 8,1                    | 16,7                   | —               |
| szydłowiecki .....  | 93,0  | 62,8                   | 10,3                   | 6,7                    | 3,0             |
| zwoleński .....   | 92,8  | 51,5                   | 11,1                   | 21,6                   | —               |
| Miasto na prawach powiatu:<br>City with powiat status:                                      |   |                        |                        |                        |                 |
| Radom .....   | 96,0  | 68,7                   | 5,2                    | 4,1                    | 2,0             |
| <b>Podregion (Subregion)<br/>m.st. Warszawa .....</b>                                       | <b>93,8</b>   | <b>43,8</b>            | <b>11,0</b>            | <b>11,6</b>            | <b>11,3</b>     |
| Miasto na prawach powiatu:<br>City with powiat status:                                      |   |                        |                        |                        |                 |
| m.st. Warszawa .....  | 93,8  | 43,8                   | 11,0                   | 11,6                   | 11,3            |
| <b>Podregion (Subregion)<br/>warszawski wschodni .....</b>                                  | <b>91,6</b>   | <b>40,9</b>            | <b>9,0</b>             | <b>28,8</b>            | <b>6,1</b>      |
| Powiaty: Powiats:   |   |                        |                        |                        |                 |
| garwoliński .....   | 89,0  | 34,3                   | 4,8                    | 42,8                   | 0,6             |
| legionowski .....   | 91,9  | 40,2                   | 21,7                   | 35,1                   | 1,7             |
| miński .....  | 91,7  | 36,9                   | 4,4                    | 33,6                   | 10,7            |
| nowodworski .....   | 96,2  | 42,5                   | 17,8                   | 5,9                    | —               |
| otwocki .....   | 92,7  | 44,7                   | 11,0                   | 21,7                   | 6,2             |
| wołomiński .....  | 91,3  | 52,1                   | 7,5                    | 16,7                   | 13,2            |
| <b>Podregion (Subregion)<br/>warszawski zachodni .....</b>                                  | <b>91,8</b>   | <b>50,1</b>            | <b>8,1</b>             | <b>18,7</b>            | <b>1,9</b>      |
| Powiaty: Powiats:   |   |                        |                        |                        |                 |
| grodziski .....   | 98,2  | 37,3                   | 18,6                   | 12,7                   | 2,7             |
| grójceki .....  | 91,3  | 54,2                   | —                      | 31,2                   | —               |
| piaseczyński .....  | 76,3  | 58,6                   | 5,2                    | 12,1                   | 0,3             |
| pruszkowski .....   | 100,0   | 46,6                   | 15,1                   | 9,0                    | 7,6             |
| sochaczewski .....  | 92,1  | 51,9                   | 7,4                    | 16,8                   | —               |
| warszawski zachodni .....   | 97,8  | 56,0                   | 5,0                    | 18,3                   | 6,7             |
| żyrardowski .....   | 97,7  | 43,3                   | 7,6                    | 30,6                   | 0,5             |

<sup>a</sup> Zasadnicze szkoły zawodowe (bez specjalnych przysposabiających do pracy), licea ogólnokształcące, licea profilowane, technika, uzupełniające: licea ogólnokształcące i technika, ogólnokształcące szkoły artystyczne dające uprawnienia zawodowe oraz szkoły policealne (bez kolegiów nauczycielskich, nauczycielskich kolegiów języków obcych i kolegiów pracowników służb społecznych).

Źródło: dane Ministerstwa Edukacji Narodowej.

<sup>a</sup> Basic vocational schools (excluding special job-training schools), general secondary schools, specialized secondary schools, supplementary: general secondary schools and technical secondary schools, general art schools leading to professional certification and post-secondary schools (excluding teacher training colleges, foreign language teacher training colleges, colleges of social work).

Source: data of the Ministry of National Education.

TABLE 11 (59). **KOMPUTERY<sup>a</sup> W SZKOŁACH PODSTAWOWYCH I GIMNAZJACH DLA DZIECI I MŁODZIEŻY W ROKU SZKOLNYM 2012/13**  
**COMPUTERS<sup>a</sup> IN PRIMARY AND LOWER SECONDARY SCHOOLS FOR CHILDREN AND YOUTH IN 2012/13**  
**SCHOOL YEAR**

| WYSZCZEGÓLNIENIE<br>SPECIFICATION                           | Liczba pracowni komputerowych<br>Number of computers laboratories |                             | Liczba komputerów z dostępem do Internetu<br>Number of computers with Internet access |                             | Liczba uczniów przypadająca na 1 komputer przeznaczony do użytku uczniów z dostępem do Internetu<br>Number of pupils per computer used by pupils with Internet access |                             |
|---|---|-----------------------------|---|-----------------------------|---|-----------------------------|
|   | szkoły podstawowe<br>primary schools                              | gimnazja<br>lower secondary | szkoły podstawowe<br>primary schools  | gimnazja<br>lower secondary | szkoły podstawowe<br>primary schools  | gimnazja<br>lower secondary |
| <b>WOJEWÓDZTWO</b><br><b>VOIVODSHIP</b>                     | <b>1808</b>   | <b>930</b>                  | <b>38662</b>  | <b>21608</b>                | <b>10,7</b>   | <b>9,9</b>                  |
| <b>Podregion (Subregion)</b><br><b>ciechanowsko-płocki</b>  | <b>266</b>  | <b>136</b>                  | <b>4876</b>   | <b>2853</b>                 | <b>9,7</b>  | <b>9,9</b>                  |
| Powiaty: Powiats:   |   |                             |   |                             |   |                             |
| ciechanowski  | 35  | 20                          | 703   | 391                         | 9,8   | 9,8                         |
| gostyniński   | 19  | 14                          | 303   | 211                         | 10,5  | 7,9                         |
| miławski  | 35  | 16                          | 684   | 421                         | 7,8   | 8,8                         |
| płocki  | 58  | 25                          | 864   | 523                         | 9,4   | 9,2                         |
| płoński   | 42  | 23                          | 732   | 372                         | 9,2   | 10,0                        |
| sierpecki   | 26  | 14                          | 474   | 259                         | 8,6   | 10,1                        |
| żuromiński  | 26  | 9                           | 327   | 236                         | 9,0   | 7,4                         |
| Miasto na prawach powiatu:<br>City with powiat status:      |   |                             |   |                             |   |                             |
| Płock   | 25  | 15                          | 789   | 440                         | 13,9  | 15,8                        |
| <b>Podregion (Subregion)</b><br><b>ostrolęcko-siedlecki</b> | <b>396</b>  | <b>171</b>                  | <b>6757</b>   | <b>3507</b>                 | <b>8,5</b>  | <b>10,0</b>                 |
| Powiaty: Powiats:   |   |                             |   |                             |   |                             |
| łosicki   | 24  | 9                           | 360   | 210                         | 5,8   | 6,2                         |
| makowski  | 22  | 14                          | 357   | 260                         | 9,5   | 8,3                         |
| ostrolęcki  | 59  | 20                          | 893   | 369                         | 7,8   | 11,5                        |
| ostrowski   | 42  | 20                          | 708   | 331                         | 8,0   | 10,5                        |
| przasnyski  | 27  | 13                          | 410   | 256                         | 10,4  | 9,7                         |
| pultuski  | 27  | 13                          | 442   | 224                         | 8,4   | 10,0                        |
| siedlecki   | 46  | 19                          | 924   | 425                         | 6,7   | 8,0                         |
| sokolowski  | 33  | 13                          | 526   | 263                         | 7,4   | 10,2                        |
| węgrowski   | 42  | 16                          | 644   | 338                         | 7,4   | 9,6                         |
| wyszkowski  | 41  | 14                          | 719   | 299                         | 8,2   | 11,5                        |
| Miasta na prawach powiatu:<br>Cities with powiat status:    |   |                             |   |                             |   |                             |
| Ostrolęka   | 18  | 6                           | 343   | 180                         | 12,5  | 16,6                        |
| Siedlce   | 15  | 14                          | 431   | 352                         | 15,5  | 10,8                        |

<sup>a</sup> W przypadku wspólnego użytkowania komputerów przez kilka szkół — wykazane tylko raz.  
<sup>a</sup> Computers used jointly by a number of schools are presented only once.

TABL. 11 (59). **KOMPUTERY<sup>a</sup> W SZKOŁACH PODSTAWOWYCH I GIMNAZJACH DLA DZIECI I MŁODZIEŻY  
W ROKU SZKOLNYM 2012/13 (dok.)**  
**COMPUTERS<sup>a</sup> IN PRIMARY AND LOWER SECONDARY SCHOOLS FOR CHILDREN AND YOUTH IN 2012/13  
SCHOOL YEAR (cont.)**

| WYSZCZEGÓLNIENIE<br>SPECIFICATION                             | Liczba pracowni komputerowych<br><i>Number of computers laboratories</i> |                                    | Liczba komputerów z dostępem do Internetu<br><i>Number of computers with Internet access</i> |                                    | Liczba uczniów przypadająca na 1 komputer przeznaczony do użytku uczniów z dostępem do Internetu<br><i>Number of pupils per computer used by pupils with Internet access</i> |                                    |
|---|--|------------------------------------|--|------------------------------------|--|------------------------------------|
|   | szkoły podstawowe<br><i>primary schools</i>                              | gimnazja<br><i>lower secondary</i> | szkoły podstawowe<br><i>primary schools</i>  | gimnazja<br><i>lower secondary</i> | szkoły podstawowe<br><i>primary schools</i>  | gimnazja<br><i>lower secondary</i> |
| <b>Podregion (Subregion) radomski .....</b>                   | <b>254</b>   | <b>119</b>                         | <b>4217</b>  | <b>2332</b>                        | <b>11,0</b>  | <b>11,9</b>                        |
| Powiaty: <i>Powiats:</i>                                      |  |                                    |  |                                    |  |                                    |
| bialobrzeski .....  | 23   | 9                                  | 358  | 125                                | 7,6  | 12,3                               |
| kozienicki .....  | 30   | 11                                 | 489  | 247                                | 8,9  | 10,3                               |
| lipski .....  | 18   | 9                                  | 291  | 158                                | 8,0  | 9,7                                |
| przysuski .....   | 17   | 14                                 | 260  | 200                                | 11,6   | 13,1                               |
| radomski .....  | 79   | 27                                 | 1085   | 474                                | 10,6   | 13,0                               |
| szydlowiecki .....  | 23   | 8                                  | 325  | 161                                | 8,4  | 10,3                               |
| zwoleniński .....   | 18   | 9                                  | 291  | 163                                | 9,3  | 11,6                               |
| Miasto na prawach powiatu:<br><i>City with powiat status:</i> |  |                                    |  |                                    |  |                                    |
| Radom .....   | 46   | 32                                 | 1118   | 804                                | 16,4   | 12,4                               |
| <b>Podregion (Subregion)<br/>m.st. Warszawa .....</b>         | <b>332</b>   | <b>221</b>                         | <b>10277</b>   | <b>6242</b>                        | <b>12,5</b>  | <b>8,9</b>                         |
| Miasto na prawach powiatu:<br><i>City with powiat status:</i> |  |                                    |  |                                    |  |                                    |
| m.st. Warszawa .....  | 332  | 221                                | 10277  | 6242                               | 12,5   | 8,9                                |
| <b>Podregion (Subregion)<br/>warszawski wschodni .....</b>    | <b>302</b>   | <b>155</b>                         | <b>6444</b>  | <b>3605</b>                        | <b>10,8</b>  | <b>9,5</b>                         |
| Powiaty: <i>Powiats:</i>                                      |  |                                    |  |                                    |  |                                    |
| garwoliński .....   | 70   | 28                                 | 1146   | 582                                | 7,9  | 8,5                                |
| legionowski .....   | 29   | 17                                 | 869  | 410                                | 12,3   | 11,5                               |
| miński .....  | 61   | 26                                 | 1127   | 605                                | 11,1   | 12,0                               |
| nowodworski .....   | 26   | 18                                 | 487  | 354                                | 12,3   | 8,6                                |
| otwocki .....   | 43   | 23                                 | 1005   | 601                                | 10,6   | 8,9                                |
| wołomiński .....  | 73   | 43                                 | 1810   | 1053                               | 11,5   | 8,9                                |
| <b>Podregion (Subregion)<br/>warszawski zachodni .....</b>    | <b>258</b>   | <b>128</b>                         | <b>6091</b>  | <b>3069</b>                        | <b>10,9</b>  | <b>10,5</b>                        |
| Powiaty: <i>Powiats:</i>                                      |  |                                    |  |                                    |  |                                    |
| grodziski .....   | 31   | 11                                 | 702  | 324                                | 11,3   | 13,7                               |
| grójecki .....  | 51   | 19                                 | 799  | 443                                | 9,2  | 9,2                                |
| piaseczyński .....  | 51   | 25                                 | 1529   | 726                                | 11,6   | 10,8                               |
| pruszkowski .....   | 34   | 23                                 | 1060   | 517                                | 11,9   | 11,0                               |
| sochaczewski .....  | 35   | 18                                 | 672  | 320                                | 9,8  | 11,0                               |
| warszawski zachodni .....                                     | 29   | 18                                 | 761  | 490                                | 11,4   | 8,6                                |
| żyrardowski .....   | 27   | 14                                 | 568  | 249                                | 9,9  | 10,7                               |

<sup>a</sup> W przypadku wspólnego użytkowania komputerów przez kilka szkół — wykazane tylko raz.

Źródło: dane Ministerstwa Edukacji Narodowej.

<sup>a</sup> Computers used jointly by a number of schools are presented only once.

Source: data of the Ministry of National Education.

TABL. 12 (60). SZKOŁY DLA DOROSŁYCH W ROKU SZKOLNYM 2012/13  
SCHOOLS FOR ADULTS IN 2012/13 SCHOOL YEAR

| WYSZCZEGÓLNIENIE<br>SPECIFICATION                       | Szkoły<br>Schools | Oddziały<br>Sections | Uczniowie<br>Students |                      |                      | Absolwenci <sup>3</sup><br>Graduates <sup>3</sup> |   |             |
|---|-------------------|----------------------|-----------------------|----------------------|----------------------|---|---|-------------|
|   |                   |                      | ogółem<br>total       | z ogółem<br>of total |                      | ogółem<br>total                                   | w tym<br>kobiety<br>of which<br>females |             |
|   |                   |                      |                       | kobiety<br>females   | I klasa<br>1st grade |   |   |             |
| <b>WOJEWÓDZTWO</b> .....                                | <b>a</b>          | <b>19</b>            | <b>75</b>             | <b>1743</b>          | <b>513</b>           | <b>90</b>   | <b>383</b>                              | <b>114</b>  |
| <b>VOIVODSHIP</b> .....                                 | <b>b</b>          | <b>6</b>             | <b>16</b>             | <b>265</b>           | <b>110</b>           | —   | <b>136</b>                              | <b>65</b>   |
|   | <b>c</b>          | <b>312</b>           | <b>1001</b>           | <b>29057</b>         | <b>12885</b>         | <b>9467</b>                                       | <b>7589</b>                             | <b>3944</b> |
|   | <b>d</b>          | <b>91</b>            | <b>283</b>            | <b>4954</b>          | <b>1303</b>          | —   | <b>1091</b>                             | <b>381</b>  |
| <b>Podregion (Subregion) ciechanowsko-płocki</b> .....  | <b>a</b>          | <b>5</b>             | <b>14</b>             | <b>326</b>           | <b>87</b>            | <b>19</b>   | <b>150</b>                              | <b>21</b>   |
|   | <b>b</b>          | <b>2</b>             | <b>6</b>              | <b>90</b>            | <b>31</b>            | —   | <b>60</b>                               | <b>35</b>   |
|   | <b>c</b>          | <b>65</b>            | <b>152</b>            | <b>3859</b>          | <b>1837</b>          | <b>1316</b>                                       | <b>1025</b>                             | <b>529</b>  |
|   | <b>d</b>          | <b>20</b>            | <b>57</b>             | <b>927</b>           | <b>166</b>           | —   | <b>158</b>                              | <b>38</b>   |
| Powiaty: Powiats:                                       |                   |                      |                       |                      |                      |   |   |             |
| ciechanowski .....                                      | <b>a</b>          | <b>1</b>             | <b>3</b>              | <b>104</b>           | <b>24</b>            | <b>8</b>  | <b>63</b>                               | <b>8</b>    |
|   | <b>c</b>          | <b>15</b>            | <b>31</b>             | <b>794</b>           | <b>359</b>           | <b>271</b>  | <b>228</b>                              | <b>99</b>   |
|   | <b>d</b>          | <b>3</b>             | <b>7</b>              | <b>113</b>           | <b>36</b>            | —   | <b>33</b>                               | <b>11</b>   |
| gostyniński .....                                       | <b>c</b>          | <b>4</b>             | <b>5</b>              | <b>99</b>            | <b>35</b>            | <b>30</b>   | <b>28</b>                               | <b>15</b>   |
| mławski .....   | <b>a</b>          | <b>1</b>             | <b>2</b>              | <b>40</b>            | <b>3</b>             | —   | <b>56</b>                               | <b>1</b>    |
|   | <b>c</b>          | <b>6</b>             | <b>17</b>             | <b>662</b>           | <b>268</b>           | <b>219</b>  | <b>155</b>                              | <b>90</b>   |
|   | <b>d</b>          | <b>1</b>             | <b>3</b>              | <b>41</b>            | —                    | —   | —                                       | —           |
| płocki .....  | <b>c</b>          | <b>4</b>             | <b>6</b>              | <b>93</b>            | <b>47</b>            | <b>3</b>  | <b>53</b>                               | <b>29</b>   |
|   | <b>d</b>          | <b>1</b>             | <b>1</b>              | <b>28</b>            | <b>23</b>            | —   | —                                       | —           |
| płoński .....   | <b>c</b>          | <b>10</b>            | <b>16</b>             | <b>371</b>           | <b>175</b>           | <b>50</b>   | <b>147</b>                              | <b>70</b>   |
|   | <b>d</b>          | <b>1</b>             | <b>3</b>              | <b>68</b>            | —                    | —   | <b>15</b>                               | —           |
| sierpecki .....   | <b>c</b>          | <b>5</b>             | <b>9</b>              | <b>102</b>           | <b>56</b>            | <b>30</b>   | <b>46</b>                               | <b>21</b>   |
|   | <b>d</b>          | <b>3</b>             | <b>7</b>              | <b>169</b>           | <b>25</b>            | —   | <b>11</b>                               | —           |
| żuromiński .....  | <b>c</b>          | <b>1</b>             | <b>3</b>              | <b>100</b>           | <b>47</b>            | <b>44</b>   | <b>28</b>                               | <b>19</b>   |
|   | <b>d</b>          | <b>2</b>             | <b>3</b>              | <b>56</b>            | <b>12</b>            | —   | —                                       | —           |
| Miasto na prawach powiatu:<br>City with powiat status:  |                   |                      |                       |                      |                      |   |   |             |
| Płock .....   | <b>a</b>          | <b>3</b>             | <b>9</b>              | <b>182</b>           | <b>60</b>            | <b>11</b>   | <b>31</b>                               | <b>12</b>   |
|   | <b>b</b>          | <b>2</b>             | <b>6</b>              | <b>90</b>            | <b>31</b>            | —   | <b>60</b>                               | <b>35</b>   |
|   | <b>c</b>          | <b>20</b>            | <b>65</b>             | <b>1638</b>          | <b>850</b>           | <b>669</b>  | <b>340</b>                              | <b>186</b>  |
|   | <b>d</b>          | <b>9</b>             | <b>33</b>             | <b>452</b>           | <b>70</b>            | —   | <b>99</b>                               | <b>27</b>   |
| <b>Podregion (Subregion) ostrołęcko-siedlecki</b> ..... | <b>a</b>          | <b>2</b>             | <b>8</b>              | <b>90</b>            | <b>20</b>            | <b>2</b>  | <b>17</b>                               | <b>3</b>    |
|   | <b>c</b>          | <b>61</b>            | <b>174</b>            | <b>5031</b>          | <b>2240</b>          | <b>1565</b>                                       | <b>1359</b>                             | <b>726</b>  |
|   | <b>d</b>          | <b>19</b>            | <b>61</b>             | <b>939</b>           | <b>275</b>           | —   | <b>261</b>                              | <b>98</b>   |
| Powiaty: Powiats:                                       |                   |                      |                       |                      |                      |   |   |             |
| makowski .....  | <b>c</b>          | <b>2</b>             | <b>4</b>              | <b>62</b>            | <b>26</b>            | <b>21</b>   | <b>34</b>                               | <b>16</b>   |
| ostrołęcki .....  | <b>c</b>          | <b>8</b>             | <b>14</b>             | <b>370</b>           | <b>167</b>           | <b>136</b>  | <b>73</b>                               | <b>42</b>   |
|   | <b>d</b>          | <b>2</b>             | <b>6</b>              | <b>143</b>           | <b>41</b>            | —   | <b>38</b>                               | <b>17</b>   |
| ostrowski .....   | <b>c</b>          | <b>4</b>             | <b>9</b>              | <b>205</b>           | <b>95</b>            | <b>72</b>   | <b>61</b>                               | <b>30</b>   |
|   | <b>d</b>          | <b>3</b>             | <b>9</b>              | <b>146</b>           | <b>67</b>            | —   | <b>23</b>                               | <b>14</b>   |

1, 2 Łącznie ze szkołami: 1 — uzupełniającymi liceami ogólnokształcącymi i liceami profilowanymi, 2 — technikami uzupełniającymi. 3 Z roku szkolnego 2011/12.  
1, 2 Including schools: 1 — supplementary general secondary and specialized secondary, 2 — supplementary technical secondary. 3 From 2011/12 school year.

TABL. 12 (60). SZKOŁY DLA DOROSŁYCH W ROKU SZKOLNYM 2012/13 (cd.)  
 SCHOOLS FOR ADULTS IN 2012/13 SCHOOL YEAR (cont.)

| WYSZCZEGÓLNIENIE<br>SPECIFICATION                                    | Szkoły<br>Schools | Oddziały<br>Sections | Uczniowie<br>Students |                      |                      | Absolwenci <sup>3</sup><br>Graduates <sup>3</sup> |   |          |
|--|-------------------|----------------------|-----------------------|----------------------|----------------------|---|---|----------|
|  |                   |                      | ogółem<br>total       | z ogółem<br>of total |                      | ogółem<br>total                                   | w tym<br>kobiety<br>of which<br>females |          |
|  |                   |                      |                       | kobiety<br>females   | I klasa<br>1st grade |   |   |          |
| <b>Podregion (Subregion) ostrołęcko-siedlecki<br/>(dok.) (cont.)</b> |                   |                      |                       |                      |                      |   |   |          |
| Powiaty (dok.): Powiats (cont.):                                     |                   |                      |                       |                      |                      |   |   |          |
| przasnyski .....   | c                 | 5                    | 7                     | 184                  | 94                   | 76  | 71                                      | 39       |
|  | d                 | 4                    | 19                    | 197                  | 31                   | —   | 49                                      | 12       |
| pultuski .....   | c                 | 4                    | 10                    | 293                  | 132                  | 86  | 67                                      | 39       |
|  | d                 | 2                    | 5                     | 52                   | 4                    | —   | 13                                      | 2        |
| siedlecki .....  | d                 | 1                    | 3                     | 47                   | 2                    | —   | 8                                       | —        |
| sokolowski .....   | c                 | 1                    | 3                     | 91                   | 24                   | 33  | 45                                      | 18       |
| węgrowski .....  | c                 | 7                    | 14                    | 479                  | 221                  | 120   | 193                                     | 94       |
|  | d                 | 1                    | 3                     | 67                   | 24                   | —   | 24                                      | 8        |
| wyszkowski .....   | c                 | 10                   | 29                    | 736                  | 338                  | 197   | 166                                     | 99       |
|  | d                 | 1                    | 2                     | 30                   | 21                   | —   | 17                                      | 13       |
| Miasta na prawach powiatu:<br>Cities with powiat status:             |                   |                      |                       |                      |                      |   |   |          |
| Ostrołęka .....  | a                 | 1                    | 3                     | 42                   | 6                    | —   | 17                                      | 3        |
|  | c                 | 5                    | 22                    | 734                  | 363                  | 185   | 214                                     | 118      |
|  | d                 | 3                    | 10                    | 157                  | 52                   | —   | 43                                      | 18       |
| Siedlce .....  | a                 | 1                    | 5                     | 48                   | 14                   | 2   | —                                       | —        |
|  | c                 | 15                   | 62                    | 1877                 | 780                  | 639   | 435                                     | 231      |
|  | d                 | 2                    | 4                     | 100                  | 33                   | —   | 46                                      | 14       |
| <b>Podregion (Subregion) radomski .....</b>                          | <b>a</b>          | <b>2</b>             | <b>5</b>              | <b>83</b>            | <b>21</b>            | <b>5</b>  | <b>21</b>                               | <b>5</b> |
|  | b                 | 1                    | 2                     | 39                   | 28                   | —   | 21                                      | 15       |
|  | c                 | 40                   | 127                   | 3246                 | 1381                 | 806   | 963                                     | 490      |
|  | d                 | 16                   | 50                    | 1190                 | 411                  | —   | 224                                     | 83       |
| Powiaty: Powiats:  |                   |                      |                       |                      |                      |   |   |          |
| koziński .....   | a                 | 1                    | 2                     | 31                   | 4                    | —   | 21                                      | 5        |
|  | c                 | 6                    | 16                    | 308                  | 133                  | 59  | 97                                      | 55       |
| lipski .....   | c                 | 3                    | 5                     | 132                  | 47                   | 27  | 45                                      | 19       |
|  | d                 | 1                    | 3                     | 64                   | 9                    | —   | —                                       | —        |
| przysuski .....  | c                 | 4                    | 10                    | 137                  | 63                   | 14  | 37                                      | 20       |
|  | d                 | 3                    | 4                     | 97                   | 33                   | —   | 24                                      | 5        |
| radomski .....   | c                 | 4                    | 9                     | 250                  | 88                   | 87  | 97                                      | 46       |
|  | d                 | 2                    | 3                     | 66                   | 16                   | —   | —                                       | —        |
| szydlowiecki .....   | c                 | 1                    | 3                     | 47                   | 26                   | —   | 34                                      | 18       |
| zwoleniński .....  | c                 | 4                    | 6                     | 148                  | 63                   | 13  | 46                                      | 22       |
|  | d                 | 1                    | 1                     | 11                   | —                    | —   | —                                       | —        |
| Miasto na prawach powiatu:<br>City with powiat status:               |                   |                      |                       |                      |                      |   |   |          |
| Radom .....  | a                 | 1                    | 3                     | 52                   | 17                   | 5   | —                                       | —        |
|  | b                 | 1                    | 2                     | 39                   | 28                   | —   | 21                                      | 15       |
|  | c                 | 18                   | 78                    | 2224                 | 961                  | 606   | 607                                     | 310      |
|  | d                 | 9                    | 39                    | 952                  | 353                  | —   | 200                                     | 78       |

1, 2 Łącznie ze szkołami: 1 — uzupełniającymi liceami ogólnokształcącymi i liceami profilowanymi, 2 — technikami uzupełniającymi. 3 Z roku szkolnego 2011/12.  
 1, 2 Including schools: 1 — supplementary general secondary and specialized secondary, 2 — supplementary technical secondary. 3 From 2011/12 school year.

TABL. 12 (60). SZKOŁY DLA DOROSŁYCH W ROKU SZKOLNYM 2012/13 (dok.)  
 SCHOOLS FOR ADULTS IN 2012/13 SCHOOL YEAR (cont.)

| WYSZCZEGÓLNIENIE<br>SPECIFICATION   | Szkoły<br>Schools | Oddziały<br>Sections | Uczniowie<br>Students |                      |                      | Absolwenci <sup>3</sup><br>Graduates <sup>3</sup> |   |
|---|-------------------|----------------------|-----------------------|----------------------|----------------------|---|---|
|   |                   |                      | ogółem<br>total       | z ogółem<br>of total |                      | ogółem<br>total                                   | w tym<br>kobiety<br>of which<br>females |
|   |                   |                      |                       | kobiety<br>females   | I klasa<br>1st grade |   |   |
| a — gimnazja<br>lower secondary schools   |                   |                      |                       |                      |                      |   |   |
| b — zasadnicze szkoły zawodowe<br>basic vocational schools                        |                   |                      |                       |                      |                      |   |   |
| c — licea ogólnokształcące <sup>1</sup><br>general secondary schools <sup>1</sup> |                   |                      |                       |                      |                      |   |   |
| d — technika <sup>2</sup><br>technical secondary schools <sup>2</sup>             |                   |                      |                       |                      |                      |   |   |
| <b>Podregion (Subregion) m.st. Warszawa .....</b>                                 | <b>8</b>          | <b>44</b>            | <b>1204</b>           | <b>368</b>           | <b>62</b>            | <b>170</b>  | <b>82</b>                               |
| <i>a</i>  | 1                 | 5                    | 76                    | —                    | —                    | 37  | —                                       |
| <i>b</i>  | 61                | 304                  | 9049                  | 3826                 | 3195                 | 2343  | 1170                                    |
| <i>c</i>  | 22                | 65                   | 1052                  | 312                  | —                    | 230   | 100                                     |
| <i>d</i>  |                   |                      |                       |                      |                      |   |   |
| Miasto na prawach powiatu:<br>City with powiat status:                            |                   |                      |                       |                      |                      |   |   |
| m.st. Warszawa .....  | 8                 | 44                   | 1204                  | 368                  | 62                   | 170   | 82                                      |
| <i>a</i>  | 1                 | 5                    | 76                    | —                    | —                    | 37  | —                                       |
| <i>b</i>  | 61                | 304                  | 9049                  | 3826                 | 3195                 | 2343  | 1170                                    |
| <i>c</i>  | 22                | 65                   | 1052                  | 312                  | —                    | 230   | 100                                     |
| <i>d</i>  |                   |                      |                       |                      |                      |   |   |
| <b>Podregion (Subregion) warszawski wschodni .....</b>                            | <b>1</b>          | <b>2</b>             | <b>53</b>             | <b>50</b>            | <b>—</b>             | <b>14</b>   | <b>13</b>                               |
| <i>b</i>  | 47                | 134                  | 4702                  | 2194                 | 1368                 | 1071  | 592                                     |
| <i>c</i>  | 5                 | 18                   | 400                   | 68                   | —                    | 98  | 41                                      |
| <i>d</i>  |                   |                      |                       |                      |                      |   |   |
| Powiaty: Powiats:   |                   |                      |                       |                      |                      |   |   |
| garwoliński .....   | 4                 | 6                    | 226                   | 96                   | 82                   | 56  | 28                                      |
| <i>c</i>  | 2                 | 5                    | 139                   | 38                   | —                    | 45  | 21                                      |
| <i>d</i>  | 2                 | 17                   | 711                   | 361                  | 182                  | 155   | 97                                      |
| legionowski .....   | 2                 | 17                   | 711                   | 361                  | 182                  | 155   | 97                                      |
| miński .....  | 6                 | 27                   | 796                   | 404                  | 263                  | 200   | 118                                     |
| <i>c</i>  | 1                 | 5                    | 132                   | —                    | —                    | 32  | 8                                       |
| <i>d</i>  | 7                 | 11                   | 251                   | 121                  | 74                   | 66  | 32                                      |
| nowodworski .....   | 1                 | 3                    | 40                    | 30                   | —                    | 14  | 12                                      |
| <i>c</i>  | 10                | 27                   | 901                   | 366                  | 344                  | 141   | 76                                      |
| <i>d</i>  | 1                 | 3                    | 40                    | 30                   | —                    | 14  | 12                                      |
| otwocki .....   | 10                | 27                   | 901                   | 366                  | 344                  | 141   | 76                                      |
| wolomiński .....  | 1                 | 2                    | 53                    | 50                   | —                    | 14  | 13                                      |
| <i>b</i>  | 18                | 46                   | 1817                  | 846                  | 423                  | 453   | 241                                     |
| <i>c</i>  | 1                 | 5                    | 89                    | —                    | —                    | 7   | —                                       |
| <i>d</i>  | 2                 | 4                    | 40                    | 17                   | 2                    | 25  | 3                                       |
| <b>Podregion (Subregion) warszawski zachodni .....</b>                            | <b>1</b>          | <b>1</b>             | <b>7</b>              | <b>1</b>             | <b>—</b>             | <b>4</b>  | <b>2</b>                                |
| <i>b</i>  | 38                | 110                  | 3170                  | 1407                 | 1217                 | 828   | 437                                     |
| <i>c</i>  | 9                 | 32                   | 446                   | 71                   | —                    | 120   | 21                                      |
| <i>d</i>  |                   |                      |                       |                      |                      |   |   |
| Powiaty: Powiats:   |                   |                      |                       |                      |                      |   |   |
| grodziski .....   | 6                 | 16                   | 410                   | 187                  | 207                  | 91  | 48                                      |
| <i>c</i>  | 1                 | 2                    | 24                    | 4                    | —                    | 25  | 3                                       |
| grójcecki .....   | 1                 | 1                    | 7                     | 1                    | —                    | 4   | 2                                       |
| <i>a</i>  | 8                 | 17                   | 352                   | 150                  | 70                   | 142   | 67                                      |
| <i>b</i>  | 5                 | 15                   | 158                   | 10                   | —                    | 52  | 2                                       |
| <i>c</i>  | 6                 | 14                   | 702                   | 321                  | 331                  | 150   | 94                                      |
| piaseczyński .....  | 6                 | 23                   | 797                   | 357                  | 314                  | 186   | 98                                      |
| pruszkowski .....   | 6                 | 23                   | 797                   | 357                  | 314                  | 186   | 98                                      |
| sochaczewski .....  | 1                 | 2                    | 16                    | 13                   | 2                    | —   | —                                       |
| <i>a</i>  | 7                 | 25                   | 550                   | 225                  | 179                  | 173   | 78                                      |
| <i>b</i>  | 4                 | 17                   | 288                   | 61                   | —                    | 68  | 19                                      |
| <i>c</i>  | 5                 | 15                   | 359                   | 167                  | 116                  | 86  | 52                                      |
| żyrardowski .....   | 5                 | 15                   | 359                   | 167                  | 116                  | 86  | 52                                      |

1, 2 Łącznie ze szkołami: 1 — uzupełniającymi liceami ogólnokształcącymi i liceami profilowanymi, 2 — technikami uzupełniającymi. 3 Z roku szkolnego 2011/12.

U w a g a. W roku szkolnym 2012/13 nie funkcjonowały szkoły podstawowe dla dorosłych.

Ź r ó d ł o: dane Ministerstwa Edukacji Narodowej.

1, 2 Including schools: 1 — supplementary general secondary and specialized secondary, 2 — supplementary technical secondary. 3 From 2011/12 school year.

N o t e. In 2012/13 school year primary schools for adults did not exist.

S o u r c e: data of the Ministry of National Education.

TABL. 13 (61). WYCHOWANIE PRZEDSZKOLNE<sup>a</sup> W ROKU SZKOLNYM 2012/13  
PRE-PRIMARY EDUCATION<sup>a</sup> IN 2012/13 SCHOOL YEAR

| WYSZCZEGÓLNIENIE<br>SPECIFICATION                     | Placówki Establishments |   | Miejsca<br>w przedszkolach<br>Places in<br>nursery schools | Oddziały Sections |  | Dzieci Children |  |
|---|-------------------------|---|--|-------------------|--|-----------------|--|
|   | ogółem<br>total         | w tym<br>przedszkola<br>of which<br>nursery schools |  | ogółem<br>total   | w tym<br>w przedszkolach<br>of which in<br>nursery schools | ogółem<br>total | w tym<br>w przedszkolach<br>of which in<br>nursery schools |
| <b>WOJEWÓDZTWO .....<br/>VOIVODSHIP</b>               | <b>3182</b>             | <b>1553</b>   | <b>141102</b>  | <b>9188</b>       | <b>6419</b>  | <b>187242</b>   | <b>135390</b>  |
| <b>PODREGION (SUBREGION)</b>                          |                         |   |  |                   |  |                 |  |
| <b>CIECHANOWSKO-PŁOCKI.....</b>                       | <b>350</b>              | <b>124</b>  | <b>12062</b>   | <b>882</b>        | <b>533</b>   | <b>17807</b>    | <b>12055</b>   |
| <b>Powiat ciechanowski.....</b>                       | <b>49</b>               | <b>21</b>   | <b>1553</b>  | <b>121</b>        | <b>73</b>  | <b>2439</b>     | <b>1525</b>  |
| Gmina miejska: <i>Urban gmina:</i>                    |                         |   |  |                   |  |                 |  |
| Ciechanów.....  | 19                      | 14  | 1188   | 68                | 53   | 1451            | 1093   |
| Gmina miejsko-wiejska:<br><i>Urban-rural gmina:</i>   |                         |   |  |                   |  |                 |  |
| Głinojeck.....  | 5                       | 2   | 115  | 12                | 8  | 225             | 185  |
| w tym miasto <i>of which city</i> .....               | 2                       | 2   | 115  | 8                 | 8  | 185             | 185  |
| Gminy wiejskie: <i>Rural gminas:</i>                  |                         |   |  |                   |  |                 |  |
| Ciechanów.....  | 4                       | 1   | 65   | 7                 | 2  | 106             | 27   |
| Golymin-Ośrodek.....                                  | 3                       | 1   | 26   | 5                 | 1  | 116             | 30   |
| Grudusk.....  | 3                       | 1   | 47   | 5                 | 2  | 96              | 47   |
| Ojrzeń.....   | 4                       | —   | —  | 4                 | —  | 83              | —  |
| Opinogóra Górna.....                                  | 3                       | —   | —  | 4                 | —  | 88              | —  |
| Regimin.....  | 3                       | —   | —  | 5                 | —  | 82              | —  |
| Sońsk.....  | 5                       | 2   | 112  | 11                | 7  | 192             | 143  |
| <b>Powiat gostyniński.....</b>                        | <b>19</b>               | <b>6</b>  | <b>585</b>   | <b>44</b>         | <b>24</b>  | <b>1000</b>     | <b>592</b>   |
| Gmina miejska: <i>Urban gmina:</i>                    |                         |   |  |                   |  |                 |  |
| Gostynin.....   | 6                       | 3   | 295  | 20                | 11   | 498             | 320  |
| Gminy wiejskie: <i>Rural gminas:</i>                  |                         |   |  |                   |  |                 |  |
| Gostynin.....   | 8                       | —   | —  | 9                 | —  | 196             | —  |
| Pacyna.....   | 1                       | 1   | 65   | 4                 | 4  | 60              | 60   |
| Sanniki.....  | 2                       | 1   | 125  | 6                 | 5  | 145             | 129  |
| Szczawin Kościelny.....                               | 2                       | 1   | 100  | 5                 | 4  | 101             | 83   |
| <b>Powiat mławski.....</b>                            | <b>42</b>               | <b>10</b>   | <b>1367</b>  | <b>104</b>        | <b>62</b>  | <b>1995</b>     | <b>1276</b>  |
| Gmina miejska: <i>Urban gmina:</i>                    |                         |   |  |                   |  |                 |  |
| Mława.....  | 8                       | 7   | 1148   | 56                | 52   | 1139            | 1058   |
| Gminy wiejskie: <i>Rural gminas:</i>                  |                         |   |  |                   |  |                 |  |
| Dzierzgowo.....                                       | 2                       | —   | —  | 3                 | —  | 58              | —  |
| Lipowiec Kościelny.....                               | 4                       | —   | —  | 4                 | —  | 89              | —  |
| Radzanów.....   | 2                       | 1   | 94   | 4                 | 3  | 82              | 70   |
| Strzegowo.....  | 4                       | 1   | 100  | 8                 | 4  | 164             | 83   |
| Stupsk.....   | 4                       | —   | —  | 6                 | —  | 94              | —  |
| Szreńsk.....  | 3                       | 1   | 25   | 5                 | 3  | 83              | 65   |
| Szydłowo.....   | 3                       | —   | —  | 4                 | —  | 74              | —  |
| Wieczfnia Kościelna.....                              | 8                       | —   | —  | 9                 | —  | 127             | —  |
| Wiśniewo.....   | 4                       | —   | —  | 5                 | —  | 85              | —  |
| <b>Powiat płocki.....</b>                             | <b>62</b>               | <b>22</b>   | <b>1767</b>  | <b>136</b>        | <b>83</b>  | <b>2746</b>     | <b>1871</b>  |
| Gminy miejsko-wiejskie:<br><i>Urban-rural gminas:</i> |                         |   |  |                   |  |                 |  |
| Drobin.....   | 4                       | 2   | 200  | 13                | 10   | 275             | 231  |
| w tym miasto <i>of which city</i> .....               | 1                       | 1   | 125  | 7                 | 7  | 164             | 164  |
| Gąbin.....  | 6                       | 2   | 170  | 15                | 10   | 303             | 226  |
| w tym miasto <i>of which city</i> .....               | 1                       | 1   | 130  | 7                 | 7  | 167             | 167  |
| Wyszogród.....  | 3                       | 1   | 125  | 7                 | 5  | 162             | 122  |
| w tym miasto <i>of which city</i> .....               | 1                       | 1   | 125  | 5                 | 5  | 122             | 122  |

<sup>a</sup> Przedszkola, oddziały przedszkolne w szkołach podstawowych, zespoły wychowania przedszkolnego i punkty przedszkolne; bez wychowania przedszkolnego w placówkach wykonujących działalność leczniczą.

<sup>a</sup> Nursery schools, pre-primary sections of primary schools, pre-primary education groups and pre-primary points; excluding pre-primary education in the units performing health care activities.

TABL. 13 (61). WYCHOWANIE PRZEDSZKOLNE <sup>a</sup> W ROKU SZKOLNYM 2012/13 (cd.)  
 PRE-PRIMARY EDUCATION<sup>a</sup> IN 2012/13 SCHOOL YEAR (cont.)

| WYSZCZEGÓLNIENIE<br>SPECIFICATION                              | Placówki<br>Establishments |   | Miejsca<br>w przedszkolach<br>Places in<br>nursery schools | Oddziały<br>Sections |  | Dzieci<br>Children |  |
|--|----------------------------|---|--|----------------------|--|--------------------|--|
|  | ogółem<br>total            | w tym<br>przedszkola<br>of which<br>nursery schools |  | ogółem<br>total      | w tym<br>w przedszkolach<br>of which in<br>nursery schools | ogółem<br>total    | w tym<br>w przedszkolach<br>of which in<br>nursery schools |
| <b>PODREGION (SUBREGION)</b>                                   |                            |   |  |                      |  |                    |  |
| <b>CIECHANOWSKO-PŁOCKI (cd.) (cont.)</b>                       |                            |   |  |                      |  |                    |  |
| <b>Powiat płocki (dok.) (cont.)</b>                            |                            |   |  |                      |  |                    |  |
| Gminy wiejskie: <i>Rural gminas:</i>                           |                            |   |  |                      |  |                    |  |
| Bielsk .....   | 6                          | 4   | 231  | 12                   | 10   | 272                | 252  |
| Bodzanów .....   | 4                          | 2   | 190  | 13                   | 10   | 234                | 207  |
| Brudzeń Duży .....   | 4                          | 2   | 125  | 8                    | 5  | 176                | 124  |
| Bulkowo .....  | 5                          | —   | —  | 7                    | —  | 106                | —  |
| Łąck .....   | 2                          | 2   | 175  | 9                    | 9  | 157                | 157  |
| Mała Wieś .....  | 4                          | 1   | 60   | 6                    | 3  | 130                | 84   |
| Nowy Duninów .....   | 3                          | —   | —  | 4                    | —  | 55                 | —  |
| Radzanowo .....  | 2                          | 1   | 150  | 7                    | 6  | 175                | 165  |
| Stubice .....  | 4                          | 1   | 48   | 5                    | 2  | 116                | 43   |
| Stupno .....   | 3                          | 1   | 174  | 9                    | 7  | 202                | 172  |
| Stara Biała .....  | 7                          | 2   | 87   | 13                   | 4  | 230                | 66   |
| Staroźreby .....   | 5                          | 1   | 32   | 8                    | 2  | 153                | 22   |
| <b>Powiat płocki .....</b>                                     | <b>66</b>                  | <b>14</b>   | <b>1369</b>  | <b>131</b>           | <b>55</b>  | <b>2624</b>        | <b>1305</b>  |
| Gminy miejskie: <i>Urban gminas:</i>                           |                            |   |  |                      |  |                    |  |
| Płońsk .....   | 15                         | 6   | 727  | 45                   | 27   | 1029               | 678  |
| Raciąż .....   | 2                          | 1   | 150  | 7                    | 6  | 165                | 150  |
| Gminy wiejskie: <i>Rural gminas:</i>                           |                            |   |  |                      |  |                    |  |
| Baboszewo .....  | 5                          | 1   | 125  | 12                   | 5  | 253                | 127  |
| Czerwińsk nad Wisłą .....                                      | 5                          | 1   | 55   | 8                    | 4  | 144                | 81   |
| Dzierżążnia .....  | 2                          | —   | —  | 4                    | —  | 72                 | —  |
| Joniec .....   | 2                          | —   | —  | 3                    | —  | 53                 | —  |
| Naruszewo .....  | 8                          | 1   | 20   | 10                   | 1  | 175                | 8  |
| Nowe Miasto .....  | 2                          | 1   | 100  | 5                    | 4  | 127                | 112  |
| Płońsk .....   | 4                          | —   | —  | 6                    | —  | 86                 | —  |
| Raciąż .....   | 11                         | —   | —  | 13                   | —  | 220                | —  |
| Sochocin .....   | 3                          | 1   | 110  | 7                    | 5  | 136                | 110  |
| Zaluski .....  | 7                          | 2   | 82   | 11                   | 3  | 164                | 39   |
| <b>Powiat sierpecki .....</b>                                  | <b>31</b>                  | <b>6</b>  | <b>527</b>   | <b>64</b>            | <b>24</b>  | <b>1327</b>        | <b>563</b>   |
| Gmina miejska: <i>Urban gmina:</i>                             |                            |   |  |                      |  |                    |  |
| Sierpc .....   | 6                          | 4   | 437  | 21                   | 17   | 534                | 433  |
| Gminy wiejskie: <i>Rural gminas:</i>                           |                            |   |  |                      |  |                    |  |
| Gozdowo .....  | 3                          | 1   | 55   | 7                    | 5  | 133                | 95   |
| Mochowo .....  | 6                          | —   | —  | 9                    | —  | 158                | —  |
| Rościszewo .....   | 4                          | —   | —  | 6                    | —  | 101                | —  |
| Sierpc .....   | 5                          | 1   | 35   | 9                    | 2  | 159                | 35   |
| Szczutowo .....  | 2                          | —   | —  | 6                    | —  | 124                | —  |
| Zawidz .....   | 5                          | —   | —  | 6                    | —  | 118                | —  |
| <b>Powiat żuromiński .....</b>                                 | <b>31</b>                  | <b>9</b>  | <b>648</b>   | <b>58</b>            | <b>31</b>  | <b>1048</b>        | <b>651</b>   |
| Gminy miejsko-wiejskie:  |                            |   |  |                      |  |                    |  |
| <i>Urban-rural gminas:</i>                                     |                            |   |  |                      |  |                    |  |
| Biezuń .....   | 2                          | 1   | 114  | 7                    | 6  | 138                | 121  |
| w tym miasto <i>of which city</i> .....                        | 1                          | 1   | 114  | 6                    | 6  | 121                | 121  |
| Żuromin .....  | 9                          | 3   | 325  | 23                   | 15   | 437                | 319  |
| w tym miasto <i>of which city</i> .....                        | 4                          | 3   | 325  | 16                   | 15   | 341                | 319  |
| Gminy wiejskie: <i>Rural gminas:</i>                           |                            |   |  |                      |  |                    |  |
| Kuczbork-Osada .....   | 5                          | 2   | 90   | 7                    | 4  | 123                | 86   |
| Lubowidz .....   | 7                          | 1   | 15   | 11                   | 1  | 174                | 12   |
| Lutocin .....  | 6                          | 1   | 61   | 7                    | 3  | 107                | 61   |
| Siemiątkowo .....  | 2                          | 1   | 43   | 3                    | 2  | 69                 | 52   |
| <b>Miasto na prawach powiatu<br/>(City with powiat status)</b> |                            |   |  |                      |  |                    |  |
| <b>Płock .....</b>   | <b>50</b>                  | <b>36</b>   | <b>4246</b>  | <b>224</b>           | <b>181</b>   | <b>4628</b>        | <b>4272</b>  |

<sup>a</sup> Przedszkola, oddziały przedszkolne w szkołach podstawowych, zespoły wychowania przedszkolnego i punkty przedszkolne; bez wychowania przedszkolnego w placówkach wykonujących działalność leczniczą.

<sup>a</sup> Nursery schools, pre-primary sections of primary schools, pre-primary education groups and pre-primary points; excluding pre-primary education in the units performing health care activities.

TABL. 13 (61). WYCHOWANIE PRZEDSZKOLNE<sup>a</sup> W ROKU SZKOLNYM 2012/13 (cd.)  
 PRE-PRIMARY EDUCATION<sup>a</sup> IN 2012/13 SCHOOL YEAR (cont.)

| WYSZCZEGÓLNIENIE<br>SPECIFICATION            | Placówki Establishments |   | Miejsca<br>w przedszkolach<br>Places in<br>nursery schools | Oddziały Sections |  | Dzieci Children |  |
|--|-------------------------|---|--|-------------------|--|-----------------|--|
|  | ogółem<br>total         | w tym<br>przedszkola<br>of which<br>nursery schools |  | ogółem<br>total   | w tym<br>w przedszkolach<br>of which in<br>nursery schools | ogółem<br>total | w tym<br>w przedszkolach<br>of which in<br>nursery schools |
| <b>PODREGION (SUBREGION)</b>                 |                         |   |  |                   |  |                 |  |
| <b>OSTROŁĘCKO-SIEDLECKI .....</b>            | <b>537</b>              | <b>193</b>  | <b>14553</b>   | <b>1149</b>       | <b>678</b>   | <b>23258</b>    | <b>15172</b>   |
| <b>Powiat losicki .....</b>                  | <b>27</b>               | <b>12</b>   | <b>764</b>   | <b>52</b>         | <b>34</b>  | <b>979</b>      | <b>685</b>   |
| Gmina miejsko-wiejska:<br>Urban-rural gmina: |                         |   |  |                   |  |                 |  |
| Losice .....                                 | 8                       | 4   | 360  | 21                | 15   | 396             | 300  |
| w tym miasto of which city .....             | 5                       | 3   | 310  | 17                | 13   | 352             | 264  |
| Gminy wiejskie: Rural gminas:                |                         |   |  |                   |  |                 |  |
| Huszelw .....                                | 3                       | 1   | 52   | 4                 | 2  | 85              | 53   |
| Olszanka .....                               | 5                       | 2   | 47   | 6                 | 3  | 94              | 50   |
| Platerów .....                               | 4                       | 2   | 100  | 8                 | 5  | 136             | 81   |
| Sarnaki .....                                | 3                       | 2   | 105  | 6                 | 5  | 124             | 106  |
| Stara Kornica .....                          | 4                       | 1   | 100  | 7                 | 4  | 144             | 95   |
| <b>Powiat makowski .....</b>                 | <b>28</b>               | <b>10</b>   | <b>719</b>   | <b>65</b>         | <b>33</b>  | <b>1415</b>     | <b>816</b>   |
| Gmina miejska: Urban gmina:                  |                         |   |  |                   |  |                 |  |
| Maków Mazowiecki .....                       | 5                       | 3   | 304  | 15                | 13   | 387             | 340  |
| Gmina miejsko-wiejska:<br>Urban-rural gmina: |                         |   |  |                   |  |                 |  |
| Różan .....                                  | 2                       | 1   | 125  | 6                 | 5  | 128             | 125  |
| w tym miasto of which city .....             | 1                       | 1   | 125  | 5                 | 5  | 125             | 125  |
| Gminy wiejskie: Rural gminas:                |                         |   |  |                   |  |                 |  |
| Czerwonka .....                              | 1                       | —   | —  | 3                 | —  | 45              | —  |
| Karniewo .....                               | 3                       | —   | —  | 9                 | —  | 169             | —  |
| Krasnosielt .....                            | 4                       | 1   | 84   | 9                 | 4  | 209             | 98   |
| Młynarze .....                               | 2                       | 1   | 20   | 3                 | 1  | 61              | 21   |
| Pioniawy-Bramura .....                       | 4                       | —   | —  | 8                 | —  | 165             | —  |
| Rzewnie .....                                | 4                       | 1   | 27   | 5                 | 2  | 58              | 39   |
| Sypniewo .....                               | 2                       | 2   | 98   | 5                 | 5  | 105             | 105  |
| Szelków .....                                | 1                       | 1   | 61   | 3                 | 3  | 88              | 88   |
| <b>Powiat ostrołęcki .....</b>               | <b>76</b>               | <b>11</b>   | <b>740</b>   | <b>116</b>        | <b>38</b>  | <b>2075</b>     | <b>828</b>   |
| Gmina miejsko-wiejska:<br>Urban-rural gmina: |                         |   |  |                   |  |                 |  |
| Myszyniec .....                              | 13                      | 1   | 25   | 16                | 1  | 262             | 25   |
| w tym miasto of which city .....             | 3                       | 1   | 25   | 7                 | 1  | 167             | 25   |
| Gminy wiejskie: Rural gminas:                |                         |   |  |                   |  |                 |  |
| Baranowo .....                               | 8                       | 1   | 70   | 9                 | 3  | 161             | 72   |
| Czarnia .....                                | 2                       | —   | —  | 4                 | —  | 68              | —  |
| Czerwin .....                                | 3                       | 1   | 125  | 7                 | 5  | 148             | 123  |
| Goworowo .....                               | 5                       | 1   | 50   | 9                 | 2  | 159             | 50   |
| Kadzidło .....                               | 10                      | 2   | 153  | 21                | 10   | 324             | 163  |
| Lelis .....                                  | 8                       | —   | —  | 9                 | —  | 188             | —  |
| Łyse .....                                   | 11                      | 1   | 50   | 14                | 2  | 226             | 41   |
| Olszewo-Borki .....                          | 7                       | 2   | 122  | 14                | 8  | 270             | 179  |
| Rzekuń .....                                 | 6                       | 1   | 70   | 9                 | 4  | 180             | 103  |
| Troszyn .....                                | 3                       | 1   | 75   | 5                 | 3  | 89              | 72   |
| <b>Powiat ostrowski .....</b>                | <b>53</b>               | <b>7</b>  | <b>721</b>   | <b>92</b>         | <b>40</b>  | <b>1981</b>     | <b>1196</b>  |
| Gmina miejska: Urban gmina:                  |                         |   |  |                   |  |                 |  |
| Ostrów Mazowiecka .....                      | 3                       | 3   | 326  | 24                | 24   | 780             | 780  |
| Gmina miejsko-wiejska:<br>Urban-rural gmina: |                         |   |  |                   |  |                 |  |
| Brok .....                                   | 2                       | 1   | 50   | 3                 | 2  | 60              | 47   |
| w tym miasto of which city .....             | 1                       | 1   | 50   | 2                 | 2  | 47              | 47   |

<sup>a</sup> Przedszkola, oddziały przedszkolne w szkołach podstawowych, zespoły wychowania przedszkolnego i punkty przedszkolne; bez wychowania przedszkolnego w placówkach wykonujących działalność leczniczą.

<sup>a</sup> Nursery schools, pre-primary sections of primary schools, pre-primary education groups and pre-primary points; excluding pre-primary education in the units performing health care activities.

TABL. 13 (61). WYCHOWANIE PRZEDSZKOLNE <sup>a</sup> W ROKU SZKOLNYM 2012/13 (cd.)  
 PRE-PRIMARY EDUCATION<sup>a</sup> IN 2012/13 SCHOOL YEAR (cont.)

| WYSZCZEGÓLNIENIE<br>SPECIFICATION         | Placówki Establishments |   | Miejsca<br>w przedszkolach<br>Places in<br>nursery schools | Oddziały Sections |  | Dzieci Children |  |
|---|-------------------------|---|--|-------------------|--|-----------------|--|
|   | ogółem<br>total         | w tym<br>przedszkola<br>of which<br>nursery schools |  | ogółem<br>total   | w tym<br>w przedszkolach<br>of which in<br>nursery schools | ogółem<br>total | w tym<br>w przedszkolach<br>of which in<br>nursery schools |
| <b>PODREGION (SUBREGION)</b>              |                         |   |  |                   |  |                 |  |
| <b>OSTROŁĘCKO-SIEDLECKI (cd.) (cont.)</b> |                         |   |  |                   |  |                 |  |
| <b>Powiat ostrowski (dok.) (cont.)</b>    |                         |   |  |                   |  |                 |  |
| Gminy wiejskie: Rural gminas:             |                         |   |  |                   |  |                 |  |
| Andrzejewo .....                          | 4                       | —   | —  | 6                 | —  | 98              | —  |
| Boguty-Pianki .....                       | 10                      | —   | —  | 9                 | —  | 82              | —  |
| Małkinia Górna .....                      | 7                       | 1   | 180  | 16                | 8  | 315             | 208  |
| Nur .....                                 | 1                       | —   | —  | 2                 | —  | 37              | —  |
| Ostrów Mazowiecka .....                   | 14                      | 1   | 115  | 16                | 4  | 336             | 115  |
| Stary Lubotyń .....                       | 4                       | —   | —  | 4                 | —  | 80              | —  |
| Szulborze Wielkie .....                   | 1                       | —   | —  | 1                 | —  | 27              | —  |
| Wąsowo .....                              | 6                       | 1   | 50   | 7                 | 2  | 95              | 46   |
| Zaręby Kościelne .....                    | 1                       | —   | —  | 4                 | —  | 71              | —  |
| <b>Powiat przasnyski</b> .....            | <b>44</b>               | <b>11</b>   | <b>995</b>   | <b>88</b>         | <b>44</b>  | <b>1664</b>     | <b>982</b>   |
| Gmina miejska: Urban gmina:               |                         |   |  |                   |  |                 |  |
| Przasnysz .....                           | 12                      | 9   | 735  | 38                | 32   | 796             | 703  |
| Gmina miejsko-wiejska:                    |                         |   |  |                   |  |                 |  |
| Urban-rural gmina:                        |                         |   |  |                   |  |                 |  |
| Chorzele .....                            | 7                       | 1   | 120  | 14                | 6  | 284             | 146  |
| w tym miasto of which city .....          | 1                       | 1   | 120  | 6                 | 6  | 146             | 146  |
| Gminy wiejskie: Rural gminas:             |                         |   |  |                   |  |                 |  |
| Czernice Borowe .....                     | 2                       | —   | —  | 3                 | —  | 49              | —  |
| Jednoróżec .....                          | 8                       | 1   | 140  | 13                | 6  | 192             | 133  |
| Krasne .....                              | 2                       | —   | —  | 4                 | —  | 58              | —  |
| Krzynowłoga Mała .....                    | 4                       | —   | —  | 5                 | —  | 96              | —  |
| Przasnysz .....                           | 9                       | —   | —  | 11                | —  | 189             | —  |
| <b>Powiat pułtuski</b> .....              | <b>36</b>               | <b>13</b>   | <b>920</b>   | <b>74</b>         | <b>40</b>  | <b>1483</b>     | <b>857</b>   |
| Gmina miejsko-wiejska:                    |                         |   |  |                   |  |                 |  |
| Urban-rural gmina:                        |                         |   |  |                   |  |                 |  |
| Pułtusk .....                             | 14                      | 9   | 658  | 38                | 27   | 874             | 610  |
| w tym miasto of which city .....          | 11                      | 8   | 618  | 34                | 25   | 805             | 572  |
| Gminy wiejskie: Rural gminas:             |                         |   |  |                   |  |                 |  |
| Gzy .....                                 | 3                       | —   | —  | 5                 | —  | 67              | —  |
| Obryte .....                              | 6                       | 1   | 50   | 7                 | 2  | 107             | 45   |
| Pokrzywnica .....                         | 4                       | —   | —  | 4                 | —  | 78              | —  |
| Świercze .....                            | 3                       | —   | —  | 4                 | —  | 71              | —  |
| Winnica .....                             | 2                       | 1   | 100  | 5                 | 4  | 118             | 100  |
| Zatory .....                              | 4                       | 2   | 112  | 11                | 7  | 168             | 102  |
| <b>Powiat siedlecki</b> .....             | <b>62</b>               | <b>22</b>   | <b>1035</b>  | <b>108</b>        | <b>51</b>  | <b>2057</b>     | <b>1063</b>  |
| Gmina miejsko-wiejska:                    |                         |   |  |                   |  |                 |  |
| Urban-rural gmina:                        |                         |   |  |                   |  |                 |  |
| Mordy .....                               | 3                       | 1   | 120  | 7                 | 5  | 134             | 114  |
| w tym miasto of which city .....          | 1                       | 1   | 120  | 5                 | 5  | 114             | 114  |
| Gminy wiejskie: Rural gminas:             |                         |   |  |                   |  |                 |  |
| Domanice .....                            | 3                       | 1   | 50   | 5                 | 3  | 92              | 50   |
| Korczew .....                             | 3                       | 1   | 56   | 5                 | 3  | 80              | 53   |
| Kotuń .....                               | 8                       | 2   | 60   | 11                | 3  | 171             | 61   |
| Mokobody .....                            | 4                       | 2   | 83   | 7                 | 4  | 150             | 94   |
| Paprotnia .....                           | 2                       | 1   | 42   | 3                 | 2  | 64              | 42   |
| Przesmyki .....                           | 2                       | 2   | 80   | 2                 | 2  | 58              | 58   |
| Siedlce .....                             | 9                       | 2   | 90   | 17                | 4  | 338             | 82   |
| Skórzec .....                             | 6                       | 1   | 80   | 9                 | 3  | 179             | 80   |
| Suchożębry .....                          | 5                       | 1   | 77   | 11                | 4  | 171             | 73   |
| Wiśniew .....                             | 4                       | 1   | 53   | 5                 | 2  | 113             | 53   |
| Wodynie .....                             | 3                       | 2   | 65   | 7                 | 6  | 123             | 109  |
| Zbuczyn .....                             | 10                      | 5   | 179  | 19                | 10   | 384             | 194  |

<sup>a</sup> Przedszkola, oddziały przedszkolne w szkołach podstawowych, zespoły wychowania przedszkolnego i punkty przedszkolne; bez wychowania przedszkolnego w placówkach wykonujących działalność leczniczą.

<sup>a</sup> Nursery schools, pre-primary sections of primary schools, pre-primary education groups and pre-primary points; excluding pre-primary education in the units performing health care activities.

TABL. 13 (61). WYCHOWANIE PRZEDSZKOLNE<sup>a</sup> W ROKU SZKOLNYM 2012/13 (cd.)  
PRE-PRIMARY EDUCATION<sup>a</sup> IN 2012/13 SCHOOL YEAR (cont.)

| WYSZCZEGÓLNIENIE<br>SPECIFICATION          | Placówki Establishments |   | Miejsca<br>w przedszkolach<br>Places in<br>nursery schools | Oddziały Sections |  | Dzieci Children |  |
|--|-------------------------|---|--|-------------------|--|-----------------|--|
|  | ogółem<br>total         | w tym<br>przedszkola<br>of which<br>nursery schools |  | ogółem<br>total   | w tym<br>w przedszkolach<br>of which in<br>nursery schools | ogółem<br>total | w tym<br>w przedszkolach<br>of which in<br>nursery schools |
| <b>PODREGION (SUBREGION)</b>               |                         |   |  |                   |  |                 |  |
| <b>OSTROŁĘCKO-SIEDLECKI (dok.) (cont.)</b> |                         |   |  |                   |  |                 |  |
| <b>Powiat sokolowski</b> .....             | <b>32</b>               | <b>25</b>   | <b>1540</b>  | <b>90</b>         | <b>81</b>  | <b>1788</b>     | <b>1649</b>  |
| Gmina miejska: <i>Urban gmina:</i>         |                         |   |  |                   |  |                 |  |
| Sokolów Podlaski.....                      | 9                       | 7   | 791  | 37                | 34   | 848             | 786  |
| Gmina miejsko-wiejska:                     |                         |   |  |                   |  |                 |  |
| <i>Urban-rural gmina:</i>                  |                         |   |  |                   |  |                 |  |
| Kosów Lacki.....                           | 3                       | 1   | 52   | 8                 | 6  | 137             | 119  |
| w tym miasto <i>of which city</i> .....    | 1                       | 1   | 52   | 6                 | 6  | 119             | 119  |
| Gminy wiejskie: <i>Rural gminas:</i>       |                         |   |  |                   |  |                 |  |
| Bielany.....                               | 3                       | 2   | 104  | 6                 | 5  | 112             | 110  |
| Ceranów.....                               | 1                       | 1   | 36   | 2                 | 2  | 35              | 35   |
| Jablonna Lacka.....                        | 4                       | 3   | 131  | 8                 | 7  | 133             | 120  |
| Repki.....                                 | 3                       | 2   | 125  | 7                 | 5  | 155             | 111  |
| Sabnie.....                                | 2                       | 2   | 51   | 8                 | 8  | 110             | 110  |
| Sokolów Podlaski.....                      | 5                       | 5   | 145  | 8                 | 8  | 144             | 144  |
| Sterdyń.....                               | 2                       | 2   | 105  | 6                 | 6  | 114             | 114  |
| <b>Powiat węgrowski</b> .....              | <b>50</b>               | <b>17</b>   | <b>1041</b>  | <b>95</b>         | <b>46</b>  | <b>1925</b>     | <b>1048</b>  |
| Gmina miejska: <i>Urban gmina:</i>         |                         |   |  |                   |  |                 |  |
| Węgrów.....                                | 6                       | 4   | 350  | 21                | 15   | 481             | 371  |
| Gmina miejsko-wiejska:                     |                         |   |  |                   |  |                 |  |
| <i>Urban-rural gmina:</i>                  |                         |   |  |                   |  |                 |  |
| Łochów.....                                | 13                      | 2   | 235  | 28                | 8  | 588             | 185  |
| w tym miasto <i>of which city</i> .....    | 3                       | 1   | 175  | 14                | 7  | 332             | 171  |
| Gminy wiejskie: <i>Rural gminas:</i>       |                         |   |  |                   |  |                 |  |
| Grębków.....                               | 4                       | 1   | 25   | 5                 | 1  | 93              | 25   |
| Korytnica.....                             | 6                       | 1   | 35   | 8                 | 3  | 147             | 57   |
| Liw.....                                   | 7                       | 4   | 112  | 10                | 7  | 154             | 126  |
| Miedzna.....                               | 1                       | 1   | 100  | 4                 | 4  | 102             | 102  |
| Sadowne.....                               | 5                       | 2   | 69   | 7                 | 3  | 139             | 74   |
| Stoczek.....                               | 5                       | 1   | 75   | 8                 | 3  | 149             | 69   |
| Wierzbo.....                               | 3                       | 1   | 40   | 4                 | 2  | 72              | 39   |
| <b>Powiat wyszkowski</b> .....             | <b>59</b>               | <b>17</b>   | <b>1410</b>  | <b>118</b>        | <b>67</b>  | <b>2366</b>     | <b>1426</b>  |
| Gmina miejsko-wiejska:                     |                         |   |  |                   |  |                 |  |
| <i>Urban-rural gmina:</i>                  |                         |   |  |                   |  |                 |  |
| Wyszków.....                               | 23                      | 12  | 1183   | 70                | 56   | 1450            | 1169   |
| w tym miasto <i>of which city</i> .....    | 15                      | 11  | 1163   | 61                | 55   | 1292            | 1156   |
| Gminy wiejskie: <i>Rural gminas:</i>       |                         |   |  |                   |  |                 |  |
| Brańszczyk.....                            | 10                      | 2   | 75   | 12                | 3  | 190             | 73   |
| Długosiodło.....                           | 6                       | 2   | 107  | 10                | 6  | 208             | 139  |
| Rzażnik.....                               | 6                       | —   | —  | 8                 | —  | 129             | —  |
| Somianka.....                              | 8                       | —   | —  | 10                | —  | 190             | —  |
| Zabrodzie.....                             | 6                       | 1   | 45   | 8                 | 2  | 199             | 45   |
| <b>Miasta na prawach powiatu:</b>          |                         |   |  |                   |  |                 |  |
| <i>Cities with powiat status:</i>          |                         |   |  |                   |  |                 |  |
| Ostrołęka.....                             | 25                      | 13  | 1508   | 93                | 69   | 1952            | 1519   |
| Siedlce.....                               | 45                      | 35  | 3160   | 159               | 135  | 3573            | 3103   |
| <b>PODREGION (SUBREGION)</b>               |                         |   |  |                   |  |                 |  |
| <b>RADOMSKI</b> .....                      | <b>345</b>              | <b>98</b>   | <b>9526</b>  | <b>865</b>        | <b>409</b>   | <b>17584</b>    | <b>9085</b>  |
| <b>Powiat białobrzegi</b> .....            | <b>25</b>               | <b>5</b>  | <b>537</b>   | <b>45</b>         | <b>19</b>  | <b>977</b>      | <b>464</b>   |
| Gminy miejsko-wiejskie:                    |                         |   |  |                   |  |                 |  |
| <i>Urban-rural gminas:</i>                 |                         |   |  |                   |  |                 |  |
| Białobrzegi.....                           | 4                       | 3   | 412  | 16                | 14   | 390             | 339  |
| w tym miasto <i>of which city</i> .....    | 3                       | 3   | 412  | 14                | 14   | 339             | 339  |
| Wyśmierzyce.....                           | 2                       | 1   | 50   | 3                 | 2  | 60              | 50   |
| w tym miasto <i>of which city</i> .....    | 1                       | 1   | 50   | 2                 | 2  | 50              | 50   |

<sup>a</sup> Przedszkola, oddziały przedszkolne w szkołach podstawowych, zespoły wychowania przedszkolnego i punkty przedszkolne; bez wychowania przedszkolnego w placówkach wykonujących działalność leczniczą.

<sup>a</sup> Nursery schools, pre-primary sections of primary schools, pre-primary education groups and pre-primary points; excluding pre-primary education in the units performing health care activities.

TABL. 13 (61). WYCHOWANIE PRZEDSZKOLNE<sup>a</sup> W ROKU SZKOLNYM 2012/13 (cd.)  
 PRE-PRIMARY EDUCATION<sup>a</sup> IN 2012/13 SCHOOL YEAR (cont.)

| WYSZCZEGÓLNIENIE<br>SPECIFICATION        | Placówki<br>Establishments |   | Miejsca<br>w przedszkolach<br>Places in<br>nursery schools | Oddziały<br>Sections |  | Dzieci<br>Children |  |
|--|----------------------------|---|--|----------------------|--|--------------------|--|
|  | ogółem<br>total            | w tym<br>przedszkola<br>of which<br>nursery schools |  | ogółem<br>total      | w tym<br>w przedszkolach<br>of which in<br>nursery schools | ogółem<br>total    | w tym<br>w przedszkolach<br>of which in<br>nursery schools |
| <b>PODREGION (SUBREGION)</b>             |                            |   |  |                      |  |                    |  |
| <b>RADOMSKI (cd.) (cont.)</b>            |                            |   |  |                      |  |                    |  |
| <b>Powiat białobrzegi (dok.) (cont.)</b> |                            |   |  |                      |  |                    |  |
| Gminy wiejskie: Rural gminas:            |                            |   |  |                      |  |                    |  |
| Promna .....                             | 3                          | 1   | 75   | 5                    | 3  | 118                | 75   |
| Radzanów .....                           | 3                          | —   | —  | 4                    | —  | 96                 | —  |
| Stara Blotnica .....                     | 8                          | —   | —  | 11                   | —  | 195                | —  |
| Stromiec .....                           | 5                          | —   | —  | 6                    | —  | 118                | —  |
| <b>Powiat kozienicki .....</b>           | <b>44</b>                  | <b>14</b>   | <b>1090</b>  | <b>90</b>            | <b>46</b>  | <b>1752</b>        | <b>1065</b>  |
| Gmina miejsko-wiejska:                   |                            |   |  |                      |  |                    |  |
| Urban-rural gmina:                       |                            |   |  |                      |  |                    |  |
| Kozienice .....                          | 18                         | 6   | 645  | 49                   | 27   | 926                | 638  |
| w tym miasto of which city .....         | 8                          | 5   | 585  | 29                   | 24   | 692                | 589  |
| Gminy wiejskie: Rural gminas:            |                            |   |  |                      |  |                    |  |
| Garbatka-Letnisko .....                  | 3                          | 1   | 100  | 6                    | 4  | 138                | 100  |
| Głowaczów .....                          | 6                          | 2   | 120  | 11                   | 6  | 183                | 122  |
| Gniewoszków .....                        | 2                          | 1   | 100  | 5                    | 4  | 114                | 89   |
| Grabów nad Pilicą .....                  | 4                          | —   | —  | 5                    | —  | 108                | —  |
| Magnuszew .....                          | 5                          | 1   | 50   | 8                    | 2  | 164                | 47   |
| Sieczehów .....                          | 6                          | 3   | 75   | 6                    | 3  | 119                | 69   |
| <b>Powiat lipski .....</b>               | <b>23</b>                  | <b>5</b>  | <b>398</b>   | <b>44</b>            | <b>19</b>  | <b>851</b>         | <b>419</b>   |
| Gmina miejsko-wiejska:                   |                            |   |  |                      |  |                    |  |
| Urban-rural gmina:                       |                            |   |  |                      |  |                    |  |
| Lipisko .....                            | 5                          | 3   | 273  | 13                   | 11   | 299                | 252  |
| w tym miasto of which city .....         | 1                          | 1   | 175  | 7                    | 7  | 178                | 178  |
| Gminy wiejskie: Rural gminas:            |                            |   |  |                      |  |                    |  |
| Chotcza .....                            | 2                          | —   | —  | 3                    | —  | 50                 | —  |
| Ciepielów .....                          | 3                          | 1   | 50   | 7                    | 5  | 147                | 117  |
| Rzeczniów .....                          | 3                          | 1   | 75   | 6                    | 3  | 113                | 50   |
| Sienno .....                             | 7                          | —   | —  | 10                   | —  | 161                | —  |
| Solec nad Wisłą .....                    | 3                          | —   | —  | 5                    | —  | 81                 | —  |
| <b>Powiat przysuski .....</b>            | <b>28</b>                  | <b>8</b>  | <b>544</b>   | <b>54</b>            | <b>22</b>  | <b>1037</b>        | <b>476</b>   |
| Gmina miejsko-wiejska:                   |                            |   |  |                      |  |                    |  |
| Urban-rural gmina:                       |                            |   |  |                      |  |                    |  |
| Przysucha .....                          | 8                          | 2   | 170  | 17                   | 6  | 313                | 150  |
| w tym miasto of which city .....         | 5                          | 2   | 170  | 12                   | 6  | 258                | 150  |
| Gminy wiejskie: Rural gminas:            |                            |   |  |                      |  |                    |  |
| Borkowice .....                          | 5                          | 2   | 50   | 7                    | 3  | 94                 | 37   |
| Gielniów .....                           | 3                          | 1   | 50   | 4                    | 2  | 76                 | 44   |
| Kłwów .....                              | 2                          | 1   | 100  | 5                    | 4  | 118                | 93   |
| Odrzywół .....                           | 2                          | —   | —  | 4                    | —  | 75                 | —  |
| Potworów .....                           | 2                          | —   | —  | 4                    | —  | 89                 | —  |
| Rusinów .....                            | 3                          | 1   | 100  | 7                    | 4  | 124                | 78   |
| Wieniawa .....                           | 3                          | 1   | 74   | 6                    | 3  | 148                | 74   |
| <b>Powiat radomski .....</b>             | <b>98</b>                  | <b>20</b>   | <b>1768</b>  | <b>193</b>           | <b>76</b>  | <b>3986</b>        | <b>1806</b>  |
| Gmina miejska: Urban gmina:              |                            |   |  |                      |  |                    |  |
| Pionki .....                             | 6                          | 3   | 350  | 21                   | 16   | 496                | 376  |
| Gminy miejsko-wiejskie:                  |                            |   |  |                      |  |                    |  |
| Urban-rural gminas:                      |                            |   |  |                      |  |                    |  |
| Ilża .....                               | 11                         | 2   | 260  | 21                   | 11   | 392                | 256  |
| w tym miasto of which city .....         | 2                          | 2   | 260  | 11                   | 11   | 256                | 256  |
| Skaryszew .....                          | 10                         | 1   | 175  | 20                   | 8  | 389                | 171  |
| w tym miasto of which city .....         | 2                          | 1   | 175  | 11                   | 8  | 233                | 171  |

<sup>a</sup> Przedszkola, oddziały przedszkolne w szkołach podstawowych, zespoły wychowania przedszkolnego i punkty przedszkolne; bez wychowania przedszkolnego w placówkach wykonujących działalność leczniczą.

<sup>a</sup> Nursery schools, pre-primary sections of primary schools, pre-primary education groups and pre-primary points; excluding pre-primary education in the units performing health care activities.

TABL. 13 (61). WYCHOWANIE PRZEDSZKOLNE<sup>a</sup> W ROKU SZKOLNYM 2012/13 (cd.)  
 PRE-PRIMARY EDUCATION<sup>a</sup> IN 2012/13 SCHOOL YEAR (cont.)

| WYSZCZEGÓLNIENIE<br>SPECIFICATION                                    | Placówki Establishments |   | Miejsca<br>w przedszkolach<br>Places in<br>nursery schools | Oddziały Sections |  | Dzieci Children |  |
|--|-------------------------|---|--|-------------------|--|-----------------|--|
|  | ogółem<br>total         | w tym<br>przedszkola<br>of which<br>nursery schools |  | ogółem<br>total   | w tym<br>w przedszkolach<br>of which in<br>nursery schools | ogółem<br>total | w tym<br>w przedszkolach<br>of which in<br>nursery schools |
| <b>PODREGION (SUBREGION)</b>   |                         |   |  |                   |  |                 |  |
| <b>RADOMSKI (dok.) (cont.)</b>                                       |                         |   |  |                   |  |                 |  |
| <b>Powiat radomski (dok.) (cont.)</b>                                |                         |   |  |                   |  |                 |  |
| Gminy wiejskie: Rural gminas:  |                         |   |  |                   |  |                 |  |
| Gózd .....   | 6                       | —   | —  | 11                | —  | 223             | —  |
| Jastrzębia .....   | 13                      | 2   | 40   | 16                | 2  | 274             | 39   |
| Jedlińsk .....   | 9                       | 2   | 100  | 15                | 4  | 363             | 90   |
| Jedlnia-Letnisko .....   | 6                       | 1   | 100  | 17                | 4  | 333             | 100  |
| Kowala .....   | 7                       | 1   | 120  | 15                | 5  | 329             | 120  |
| Pionki .....   | 9                       | —   | —  | 12                | —  | 176             | —  |
| Przytyk .....  | 3                       | 1   | 100  | 7                 | 5  | 176             | 125  |
| Wierzbica .....  | 5                       | 5   | 331  | 13                | 13   | 325             | 325  |
| Wolanów .....  | 5                       | 1   | 42   | 9                 | 1  | 183             | 20   |
| Zakrzew .....  | 8                       | 1   | 150  | 16                | 7  | 327             | 184  |
| <b>Powiat szydłowiecki</b>   | <b>32</b>               | <b>5</b>  | <b>367</b>   | <b>52</b>         | <b>17</b>  | <b>902</b>      | <b>365</b>   |
| Gmina miejsko-wiejska:   |                         |   |  |                   |  |                 |  |
| Urban-rural gmina:   |                         |   |  |                   |  |                 |  |
| Szydłowiec .....   | 9                       | 3   | 280  | 25                | 13   | 507             | 279  |
| w tym miasto of which city .....                                     | 5                       | 3   | 280  | 20                | 13   | 444             | 279  |
| Gminy wiejskie: Rural gminas:  |                         |   |  |                   |  |                 |  |
| Chlewiska .....  | 5                       | 1   | 62   | 7                 | 3  | 109             | 61   |
| Jastrząb .....   | 7                       | —   | —  | 7                 | —  | 83              | —  |
| Mirów .....  | 5                       | —   | —  | 6                 | —  | 69              | —  |
| Orońsko .....  | 6                       | 1   | 25   | 7                 | 1  | 134             | 25   |
| <b>Powiat zwolenński</b>   | <b>22</b>               | <b>5</b>  | <b>300</b>   | <b>41</b>         | <b>13</b>  | <b>865</b>      | <b>283</b>   |
| Gmina miejsko-wiejska:   |                         |   |  |                   |  |                 |  |
| Urban-rural gmina:   |                         |   |  |                   |  |                 |  |
| Zwoleń .....   | 6                       | 2   | 150  | 16                | 6  | 370             | 150  |
| w tym miasto of which city .....                                     | 3                       | 2   | 150  | 13                | 6  | 310             | 150  |
| Gminy wiejskie: Rural gminas:  |                         |   |  |                   |  |                 |  |
| Kazanów .....  | 5                       | 1   | 50   | 8                 | 2  | 132             | 43   |
| Policzna .....   | 3                       | 2   | 100  | 7                 | 5  | 133             | 90   |
| Przyłęk .....  | 4                       | —   | —  | 5                 | —  | 112             | —  |
| Tczów .....  | 4                       | —   | —  | 5                 | —  | 118             | —  |
| <b>Miasto na prawach powiatu</b><br><i>(City with powiat status)</i> |                         |   |  |                   |  |                 |  |
| <b>Radom</b> .....   | <b>73</b>               | <b>36</b>   | <b>4522</b>  | <b>346</b>        | <b>197</b>   | <b>7214</b>     | <b>4207</b>  |
| <b>PODREGION (SUBREGION)</b>   |                         |   |  |                   |  |                 |  |
| <b>M.ST. WARSZAWA</b> .....  | <b>874</b>              | <b>602</b>  | <b>57781</b>   | <b>3212</b>       | <b>2666</b>  | <b>66459</b>    | <b>55387</b>   |
| <b>Miasto na prawach powiatu</b><br><i>(City with powiat status)</i> |                         |   |  |                   |  |                 |  |
| <b>m.st. Warszawa</b> .....  | <b>874</b>              | <b>602</b>  | <b>57781</b>   | <b>3212</b>       | <b>2666</b>  | <b>66459</b>    | <b>55387</b>   |
| <b>PODREGION (SUBREGION)</b>   |                         |   |  |                   |  |                 |  |
| <b>WARSZAWSKI WSCHODNI</b> .....                                     | <b>541</b>              | <b>255</b>  | <b>23349</b>   | <b>1534</b>       | <b>1045</b>  | <b>31228</b>    | <b>21661</b>   |
| <b>Powiat garwoliński</b> .....                                      | <b>84</b>               | <b>21</b>   | <b>2070</b>  | <b>179</b>        | <b>93</b>  | <b>3657</b>     | <b>2141</b>  |
| Gminy miejskie: Urban gminas:  |                         |   |  |                   |  |                 |  |
| Garwolin .....   |                         |   |  |                   |  |                 |  |
| Łaskarzew .....  | 9                       | 5   | 729  | 32                | 28   | 769             | 689  |
| Gminy miejsko-wiejskie:  |                         |   |  |                   |  |                 |  |
| Urban-rural gminas:  |                         |   |  |                   |  |                 |  |
| Pilawa .....   |                         |   |  |                   |  |                 |  |
| w tym miasto of which city .....                                     | 6                       | 2   | 190  | 21                | 11   | 468             | 227  |
| Żelechów .....   | 2                       | 1   | 150  | 10                | 8  | 236             | 196  |
| w tym miasto of which city .....                                     | 6                       | 1   | 150  | 14                | 6  | 267             | 147  |

<sup>a</sup> Przedszkola, oddziały przedszkolne w szkołach podstawowych, zespoły wychowania przedszkolnego i punkty przedszkolne; bez wychowania przedszkolnego w placówkach wykonujących działalność leczniczą.

<sup>a</sup> Nursery schools, pre-primary sections of primary schools, pre-primary education groups and pre-primary points; excluding pre-primary education in the units performing health care activities.

TABL. 13 (61). WYCHOWANIE PRZEDSZKOLNE <sup>a</sup> W ROKU SZKOLNYM 2012/13 (cd.)  
 PRE-PRIMARY EDUCATION <sup>a</sup> IN 2012/13 SCHOOL YEAR (cont.)

| WYSZCZEGÓLNIENIE<br>SPECIFICATION              | Placówki Establishments |   | Miejsca<br>w przedszkolach<br>Places in<br>nursery schools | Oddziały Sections |  | Dzieci Children |  |
|--|-------------------------|---|--|-------------------|--|-----------------|--|
|  | ogółem<br>total         | w tym<br>przedszkola<br>of which<br>nursery schools |  | ogółem<br>total   | w tym<br>w przedszkolach<br>of which in<br>nursery schools | ogółem<br>total | w tym<br>w przedszkolach<br>of which in<br>nursery schools |
| <b>PODREGION (SUBREGION)</b>                   |                         |   |  |                   |  |                 |  |
| <b>WARSZAWSKI WSCHODNI (cd.)</b><br>(cont.)    |                         |   |  |                   |  |                 |  |
| <b>Powiat garwoliński (dok.) (cont.)</b>       |                         |   |  |                   |  |                 |  |
| Gminy wiejskie: Rural gminas:                  |                         |   |  |                   |  |                 |  |
| Borowie.....                                   | 6                       | 2   | 100  | 11                | 4  | 195             | 82   |
| Garwolin.....                                  | 10                      | 2   | 275  | 21                | 11   | 449             | 260  |
| Górzno.....                                    | 6                       | —   | —  | 11                | —  | 189             | —  |
| Łaskarzew.....                                 | 4                       | 2   | 90   | 7                 | 5  | 123             | 97   |
| Maciejowice.....                               | 5                       | 1   | 92   | 10                | 5  | 192             | 101  |
| Miastków Kościelny.....                        | 5                       | 1   | 60   | 8                 | 3  | 146             | 64   |
| Parysów.....                                   | 2                       | 1   | 60   | 6                 | 5  | 136             | 123  |
| Sobolew.....                                   | 9                       | 2   | 143  | 13                | 6  | 248             | 135  |
| Trojanów.....                                  | 9                       | —   | —  | 10                | —  | 168             | —  |
| Wilga.....                                     | 5                       | 1   | 61   | 8                 | 3  | 131             | 60   |
| <b>Powiat legionowski.....</b>                 | <b>69</b>               | <b>43</b>   | <b>4233</b>  | <b>234</b>        | <b>185</b>   | <b>4966</b>     | <b>3946</b>  |
| Gmina miejska: Urban gmina:                    |                         |   |  |                   |  |                 |  |
| Legionowo.....                                 | 29                      | 19  | 2098   | 112               | 92   | 2603            | 2166   |
| Gmina miejsko-wiejska:<br>Urban-rural gmina:   |                         |   |  |                   |  |                 |  |
| Serock.....                                    | 8                       | 5   | 444  | 22                | 18   | 498             | 402  |
| w tym miasto of which city.....                | 4                       | 2   | 215  | 11                | 8  | 262             | 195  |
| Gminy wiejskie: Rural gminas:                  |                         |   |  |                   |  |                 |  |
| Jabłonna.....                                  | 10                      | 8   | 950  | 47                | 41   | 808             | 701  |
| Nieporęt.....                                  | 12                      | 7   | 503  | 31                | 23   | 616             | 441  |
| Wieliszew.....                                 | 10                      | 4   | 238  | 22                | 11   | 441             | 236  |
| <b>Powiat miński.....</b>                      | <b>117</b>              | <b>53</b>   | <b>3850</b>  | <b>290</b>        | <b>178</b>   | <b>5617</b>     | <b>3581</b>  |
| Gminy miejskie: Urban gminas:                  |                         |   |  |                   |  |                 |  |
| Mińsk Mazowiecki.....                          | 24                      | 19  | 1672   | 90                | 78   | 1841            | 1622   |
| Sulejów.....                                   | 12                      | 4   | 485  | 35                | 21   | 748             | 445  |
| Gminy miejsko-wiejskie:<br>Urban-rural gminas: |                         |   |  |                   |  |                 |  |
| Halinów.....                                   | 13                      | 7   | 402  | 30                | 17   | 628             | 355  |
| w tym miasto of which city.....                | 2                       | 1   | 150  | 11                | 6  | 273             | 151  |
| Kaluszyn.....                                  | 3                       | 1   | 193  | 9                 | 7  | 197             | 187  |
| w tym miasto of which city.....                | 1                       | 1   | 193  | 7                 | 7  | 187             | 187  |
| Gminy wiejskie: Rural gminas:                  |                         |   |  |                   |  |                 |  |
| Ceglów.....                                    | 5                       | 2   | 88   | 9                 | 6  | 166             | 115  |
| Dębe Wielkie.....                              | 9                       | 3   | 125  | 13                | 6  | 264             | 116  |
| Dobre.....                                     | 7                       | 2   | 75   | 13                | 4  | 192             | 75   |
| Jakubów.....                                   | 8                       | —   | —  | 10                | —  | 155             | —  |
| Łatowicz.....                                  | 3                       | 1   | 100  | 8                 | 4  | 158             | 93   |
| Mińsk Mazowiecki.....                          | 10                      | 3   | 163  | 24                | 9  | 442             | 127  |
| Mrozy.....                                     | 9                       | 5   | 201  | 18                | 12   | 322             | 213  |
| Siennica.....                                  | 9                       | 3   | 236  | 20                | 8  | 292             | 123  |
| Stanisławów.....                               | 5                       | 3   | 110  | 11                | 6  | 212             | 110  |

<sup>a</sup> Przedszkola, oddziały przedszkolne w szkołach podstawowych, zespoły wychowania przedszkolnego i punkty przedszkolne; bez wychowania przedszkolnego w placówkach wykonujących działalność leczniczą.

<sup>a</sup> Nursery schools, pre-primary sections of primary schools, pre-primary education groups and pre-primary points; excluding pre-primary education in the units performing health care activities.

TABL. 13 (61). WYCHOWANIE PRZEDSZKOLNE<sup>a</sup> W ROKU SZKOLNYM 2012/13 (cd.)  
PRE-PRIMARY EDUCATION<sup>a</sup> IN 2012/13 SCHOOL YEAR (cont.)

| WYSZCZEGÓLNIENIE<br>SPECIFICATION       | Placówki Establishments |   | Miejsca<br>w przedszkolach<br>Places in<br>nursery schools | Oddziały Sections |  | Dzieci Children |  |
|---|-------------------------|---|--|-------------------|--|-----------------|--|
|   | ogółem<br>total         | w tym<br>przedszkola<br>of which<br>nursery schools |  | ogółem<br>total   | w tym<br>w przedszkolach<br>of which in<br>nursery schools | ogółem<br>total | w tym<br>w przedszkolach<br>of which in<br>nursery schools |
| <b>PODREGION (SUBREGION)</b>            |                         |   |  |                   |  |                 |  |
| <b>WARSZAWSKI WSCHODNI (dok.)</b>       |                         |   |  |                   |  |                 |  |
| <i>(cont.)</i>                          |                         |   |  |                   |  |                 |  |
| <b>Powiat nowodworski</b> .....         | <b>45</b>               | <b>18</b>   | <b>1630</b>  | <b>118</b>        | <b>74</b>  | <b>2420</b>     | <b>1531</b>  |
| Gmina miejska: <i>Urban gmina:</i>      |                         |   |  |                   |  |                 |  |
| Nowy Dwór Mazowiecki .....              | 11                      | 7   | 828  | 45                | 37   | 996             | 827  |
| Gminy miejsko-wiejskie:                 |                         |   |  |                   |  |                 |  |
| <i>Urban-rural gminas:</i>              |                         |   |  |                   |  |                 |  |
| Nasielsk .....                          | 10                      | 4   | 390  | 29                | 16   | 630             | 322  |
| w tym miasto <i>of which city</i> ..... | 3                       | 2   | 210  | 15                | 9  | 340             | 190  |
| Zakroczym .....                         | 4                       | 1   | 22   | 5                 | 1  | 94              | 22   |
| w tym miasto <i>of which city</i> ..... | 2                       | 1   | 22   | 3                 | 1  | 62              | 22   |
| Gminy wiejskie: <i>Rural gminas:</i>    |                         |   |  |                   |  |                 |  |
| Czosnów .....                           | 12                      | 5   | 265  | 23                | 15   | 352             | 229  |
| Leoncin .....                           | 4                       | —   | —  | 6                 | —  | 121             | —  |
| Pomiechówek .....                       | 4                       | 1   | 125  | 10                | 5  | 227             | 131  |
| <b>Powiat otwocki</b> .....             | <b>75</b>               | <b>42</b>   | <b>3935</b>  | <b>232</b>        | <b>173</b>   | <b>4910</b>     | <b>3718</b>  |
| Gminy miejskie: <i>Urban gminas:</i>    |                         |   |  |                   |  |                 |  |
| Józefów .....                           | 12                      | 9   | 1230   | 65                | 56   | 1295            | 1092   |
| Otwock .....                            | 25                      | 17  | 1341   | 73                | 58   | 1584            | 1302   |
| Gmina miejsko-wiejska:                  |                         |   |  |                   |  |                 |  |
| <i>Urban-rural gmina:</i>               |                         |   |  |                   |  |                 |  |
| Karczew .....                           | 9                       | 6   | 502  | 26                | 21   | 591             | 493  |
| w tym miasto <i>of which city</i> ..... | 4                       | 4   | 400  | 17                | 17   | 391             | 391  |
| Gminy wiejskie: <i>Rural gminas:</i>    |                         |   |  |                   |  |                 |  |
| Celestynów .....                        | 8                       | 2   | 201  | 19                | 9  | 414             | 220  |
| Kolbiel .....                           | 7                       | 1   | 125  | 14                | 5  | 292             | 125  |
| Osieck .....                            | 3                       | 1   | 48   | 5                 | 2  | 82              | 20   |
| Sobienie-Jeziory .....                  | 4                       | 1   | 50   | 6                 | 2  | 161             | 55   |
| Wiązowna .....                          | 7                       | 5   | 438  | 24                | 20   | 491             | 411  |
| <b>Powiat wołomiński</b> .....          | <b>151</b>              | <b>78</b>   | <b>7631</b>  | <b>481</b>        | <b>342</b>   | <b>9658</b>     | <b>6744</b>  |
| Gminy miejskie: <i>Urban gminas:</i>    |                         |   |  |                   |  |                 |  |
| Kobyłka .....                           | 7                       | 5   | 973  | 38                | 32   | 748             | 648  |
| Marki .....                             | 21                      | 14  | 1073   | 73                | 52   | 1437            | 937  |
| Ząbki .....                             | 21                      | 15  | 1713   | 101               | 84   | 1893            | 1533   |
| Zielonka .....                          | 15                      | 7   | 634  | 40                | 28   | 820             | 577  |
| Gminy miejsko-wiejskie:                 |                         |   |  |                   |  |                 |  |
| <i>Urban-rural gminas:</i>              |                         |   |  |                   |  |                 |  |
| Radzymin .....                          | 15                      | 9   | 847  | 55                | 44   | 1027            | 805  |
| w tym miasto <i>of which city</i> ..... | 9                       | 7   | 714  | 40                | 37   | 735             | 682  |
| Tłuszcz .....                           | 14                      | 7   | 453  | 35                | 19   | 765             | 406  |
| w tym miasto <i>of which city</i> ..... | 5                       | 4   | 315  | 19                | 14   | 404             | 277  |
| Wołomin .....                           | 29                      | 15  | 1506   | 91                | 65   | 1987            | 1413   |
| w tym miasto <i>of which city</i> ..... | 20                      | 13  | 1316   | 72                | 58   | 1588            | 1242   |
| Gminy wiejskie: <i>Rural gminas:</i>    |                         |   |  |                   |  |                 |  |
| Dąbrówka .....                          | 5                       | 2   | 209  | 12                | 7  | 273             | 173  |
| Jadów .....                             | 5                       | 2   | 150  | 9                 | 6  | 184             | 134  |
| Klembów .....                           | 8                       | 1   | 52   | 13                | 4  | 293             | 97   |
| Poświętne .....                         | 9                       | 1   | 21   | 10                | 1  | 157             | 21   |
| Strachówka .....                        | 2                       | —   | —  | 4                 | —  | 74              | —  |

<sup>a</sup> Przedszkola, oddziały przedszkolne w szkołach podstawowych, zespoły wychowania przedszkolnego i punkty przedszkolne; bez wychowania przedszkolnego w placówkach wykonujących działalność leczniczą.

<sup>a</sup> Nurseries schools, pre-primary sections of primary schools, pre-primary education groups and pre-primary points; excluding pre-primary education in the units performing health care activities.

TABL. 13 (61). WYCHOWANIE PRZEDSZKOLNE <sup>a</sup> W ROKU SZKOLNYM 2012/13 (cd.)  
 PRE-PRIMARY EDUCATION<sup>a</sup> IN 2012/13 SCHOOL YEAR (cont.)

| WYSZCZEGÓLNIENIE<br>SPECIFICATION              | Placówki Establishments |   | Miejsca<br>w przedszkolach<br>Places in<br>nursery schools | Oddziały Sections |  | Dzieci Children |  |
|--|-------------------------|---|--|-------------------|--|-----------------|--|
|  | ogółem<br>total         | w tym<br>przedszkola<br>of which<br>nursery schools |  | ogółem<br>total   | w tym<br>w przedszkolach<br>of which in<br>nursery schools | ogółem<br>total | w tym<br>w przedszkolach<br>of which in<br>nursery schools |
| <b>PODREGION (SUBREGION)</b>                   |                         |   |  |                   |  |                 |  |
| <b>WARSZAWSKI ZACHODNI .....</b>               | <b>535</b>              | <b>281</b>  | <b>23831</b>   | <b>1547</b>       | <b>1088</b>  | <b>30906</b>    | <b>22030</b>   |
| <b>Powiat grodziski.....</b>                   | <b>60</b>               | <b>32</b>   | <b>2868</b>  | <b>181</b>        | <b>128</b>   | <b>3553</b>     | <b>2526</b>  |
| Gminy miejskie: Urban gminas:                  |                         |   |  |                   |  |                 |  |
| Milanówek.....                                 | 9                       | 8   | 798  | 37                | 36   | 693             | 682  |
| Podkowa Leśna.....                             | 3                       | 1   | 125  | 9                 | 5  | 154             | 127  |
| Gmina miejsko-wiejska:<br>Urban-rural gmina:   |                         |   |  |                   |  |                 |  |
| Grodzisk Mazowiecki .....                      | 33                      | 17  | 1391   | 98                | 64   | 1927            | 1222   |
| w tym miasto of which city.....                | 21                      | 12  | 1020   | 71                | 47   | 1469            | 986  |
| Gminy wiejskie: Rural gminas:                  |                         |   |  |                   |  |                 |  |
| Baranów .....                                  | 5                       | 1   | 90   | 8                 | 4  | 156             | 88   |
| Jaktorów .....                                 | 5                       | 3   | 248  | 16                | 11   | 352             | 248  |
| Żabia Wola .....                               | 5                       | 2   | 216  | 13                | 8  | 271             | 159  |
| <b>Powiat grójecki.....</b>                    | <b>69</b>               | <b>21</b>   | <b>1639</b>  | <b>166</b>        | <b>74</b>  | <b>3408</b>     | <b>1595</b>  |
| Gminy miejsko-wiejskie:<br>Urban-rural gminas: |                         |   |  |                   |  |                 |  |
| Grójec .....                                   | 13                      | 5   | 692  | 52                | 31   | 1080            | 691  |
| w tym miasto of which city.....                | 8                       | 4   | 647  | 41                | 27   | 891             | 646  |
| Mogielnica .....                               | 7                       | 4   | 98   | 15                | 7  | 254             | 93   |
| w tym miasto of which city.....                | 2                       | 1   | 42   | 8                 | 2  | 180             | 42   |
| Nowe Miasto nad Pilicą.....                    | 4                       | 2   | 79   | 8                 | 4  | 174             | 79   |
| w tym miasto of which city.....                | 3                       | 2   | 79   | 7                 | 4  | 153             | 79   |
| Warka .....                                    | 9                       | 3   | 320  | 30                | 13   | 668             | 320  |
| w tym miasto of which city.....                | 4                       | 2   | 270  | 20                | 11   | 472             | 270  |
| Gminy wiejskie: Rural gminas:                  |                         |   |  |                   |  |                 |  |
| Belsk Duży .....                               | 6                       | 2   | 85   | 15                | 4  | 264             | 61   |
| Błędów .....                                   | 5                       | 1   | 100  | 10                | 4  | 211             | 93   |
| Chynów.....                                    | 9                       | 1   | 75   | 13                | 3  | 261             | 75   |
| Goszczyn.....                                  | 5                       | 2   | 65   | 7                 | 3  | 144             | 65   |
| Jasieniec.....                                 | 3                       | 1   | 125  | 8                 | 5  | 191             | 118  |
| Pniewy .....                                   | 8                       | —   | —  | 8                 | —  | 161             | —  |
| <b>Powiat piaseczyński .....</b>               | <b>147</b>              | <b>94</b>   | <b>7204</b>  | <b>447</b>        | <b>355</b>   | <b>8246</b>     | <b>6542</b>  |
| Gminy miejsko-wiejskie:<br>Urban-rural gminas: |                         |   |  |                   |  |                 |  |
| Góra Kalwaria.....                             | 18                      | 9   | 666  | 44                | 31   | 909             | 646  |
| w tym miasto of which city.....                | 8                       | 6   | 522  | 28                | 25   | 567             | 498  |
| Konstancin-Jeziorna.....                       | 19                      | 11  | 618  | 45                | 30   | 796             | 534  |
| w tym miasto of which city.....                | 14                      | 8   | 512  | 38                | 25   | 667             | 454  |
| Piaseczno.....                                 | 64                      | 50  | 3951   | 225               | 199  | 4096            | 3601   |
| w tym miasto of which city.....                | 42                      | 35  | 2804   | 153               | 141  | 2750            | 2526   |
| Tarczyn.....                                   | 5                       | 1   | 250  | 17                | 10   | 417             | 249  |
| w tym miasto of which city.....                | 2                       | 1   | 250  | 13                | 10   | 337             | 249  |
| Gminy wiejskie: Rural gminas:                  |                         |   |  |                   |  |                 |  |
| Lesznówola.....                                | 28                      | 19  | 1539   | 93                | 75   | 1646            | 1354   |
| Prażmów .....                                  | 13                      | 4   | 180  | 23                | 10   | 382             | 158  |

<sup>a</sup> Przedszkola, oddziały przedszkolne w szkołach podstawowych, zespoły wychowania przedszkolnego i punkty przedszkolne; bez wychowania przedszkolnego w placówkach wykonujących działalność leczniczą.

<sup>a</sup> Nursery schools, pre-primary sections of primary schools, pre-primary education groups and pre-primary points; excluding pre-primary education in the units performing health care activities.

TABL. 13 (61). WYCHOWANIE PRZEDSZKOLNE<sup>a</sup> W ROKU SZKOLNYM 2012/13 (dok.)  
PRE-PRIMARY EDUCATION<sup>a</sup> IN 2012/13 SCHOOL YEAR (cont.)

| WYSZCZEGÓLNIENIE<br>SPECIFICATION              | Placówki Establishments |   | Miejsca<br>w przedszkolach<br>Places in<br>nursery schools | Oddziały Sections |  | Dzieci Children |  |
|--|-------------------------|---|--|-------------------|--|-----------------|--|
|  | ogółem<br>total         | w tym<br>przedszkola<br>of which<br>nursery schools |  | ogółem<br>total   | w tym<br>przedszkolach<br>of which in<br>nursery schools | ogółem<br>total | w tym<br>w przedszkolach<br>of which in<br>nursery schools |
| <b>PODREGION (Subregion)</b>                   |                         |   |  |                   |  |                 |  |
| <b>WARSZAWSKI ZACHODNI (dok.)<br/>(cont.)</b>  |                         |   |  |                   |  |                 |  |
| <b>Powiat pruszkowski</b> .....                | <b>111</b>              | <b>61</b>   | <b>5394</b>  | <b>305</b>        | <b>221</b>   | <b>6440</b>     | <b>4929</b>  |
| Gminy miejskie: Urban gminas:                  |                         |   |  |                   |  |                 |  |
| Piastów .....                                  | 12                      | 6   | 583  | 38                | 26   | 848             | 623  |
| Pruszków .....                                 | 33                      | 19  | 2112   | 103               | 82   | 2460            | 2055   |
| Gmina miejsko-wiejska:<br>Urban-rural gmina:   |                         |   |  |                   |  |                 |  |
| Brwinów .....                                  | 19                      | 8   | 488  | 42                | 23   | 774             | 448  |
| w tym miasto of which city .....               | 10                      | 6   | 416  | 31                | 20   | 575             | 377  |
| Gminy wiejskie: Rural gminas:                  |                         |   |  |                   |  |                 |  |
| Michalowice .....                              | 18                      | 9   | 599  | 42                | 28   | 780             | 534  |
| Nadarzyn .....                                 | 16                      | 10  | 896  | 35                | 27   | 668             | 575  |
| Raszyn .....                                   | 13                      | 9   | 716  | 45                | 35   | 910             | 694  |
| <b>Powiat sochaczewski</b> .....               | <b>46</b>               | <b>14</b>   | <b>1357</b>  | <b>124</b>        | <b>63</b>  | <b>2569</b>     | <b>1301</b>  |
| Gmina miejska: Urban gmina:                    |                         |   |  |                   |  |                 |  |
| Sochaczew .....                                | 16                      | 11  | 1159   | 69                | 55   | 1416            | 1115   |
| Gminy wiejskie: Rural gminas:                  |                         |   |  |                   |  |                 |  |
| Brochów .....                                  | 2                       | —   | —  | 3                 | —  | 87              | —  |
| Ilów .....                                     | 5                       | 1   | 50   | 8                 | 2  | 186             | 48   |
| Młodzieszyn .....                              | 3                       | —   | —  | 6                 | —  | 115             | —  |
| Nowa Sucha .....                               | 5                       | —   | —  | 7                 | —  | 158             | —  |
| Rybno .....                                    | 3                       | —   | —  | 6                 | —  | 112             | —  |
| Sochaczew .....                                | 6                       | —   | —  | 10                | —  | 174             | —  |
| Teresin .....                                  | 6                       | 2   | 148  | 15                | 6  | 321             | 138  |
| <b>Powiat warszawski zachodni</b> .....        | <b>61</b>               | <b>45</b>   | <b>3780</b>  | <b>212</b>        | <b>179</b>   | <b>4274</b>     | <b>3654</b>  |
| Gminy miejsko-wiejskie:<br>Urban-rural gminas: |                         |   |  |                   |  |                 |  |
| Blonie .....                                   | 9                       | 9   | 703  | 33                | 33   | 721             | 721  |
| w tym miasto of which city .....               | 7                       | 7   | 593  | 28                | 28   | 605             | 605  |
| Łomianki .....                                 | 20                      | 12  | 782  | 57                | 41   | 989             | 716  |
| w tym miasto of which city .....               | 12                      | 8   | 542  | 39                | 29   | 666             | 486  |
| Ożarów Mazowiecki .....                        | 12                      | 6   | 608  | 39                | 26   | 825             | 558  |
| w tym miasto of which city .....               | 7                       | 4   | 450  | 28                | 19   | 618             | 403  |
| Gminy wiejskie: Rural gminas:                  |                         |   |  |                   |  |                 |  |
| Izabelin .....                                 | 5                       | 5   | 386  | 22                | 22   | 469             | 469  |
| Kampinos .....                                 | 1                       | 1   | 150  | 6                 | 6  | 142             | 142  |
| Leszno .....                                   | 3                       | 2   | 313  | 14                | 13   | 338             | 316  |
| Stare Babice .....                             | 11                      | 10  | 838  | 41                | 38   | 790             | 732  |
| <b>Powiat żyrardowski</b> .....                | <b>41</b>               | <b>14</b>   | <b>1589</b>  | <b>113</b>        | <b>68</b>  | <b>2416</b>     | <b>1483</b>  |
| Gmina miejska: Urban gmina:                    |                         |   |  |                   |  |                 |  |
| Żyrardów .....                                 | 13                      | 6   | 830  | 50                | 34   | 1214            | 827  |
| Gmina miejsko-wiejska:<br>Urban-rural gmina:   |                         |   |  |                   |  |                 |  |
| Mszczonów .....                                | 11                      | 2   | 265  | 23                | 12   | 481             | 259  |
| w tym miasto of which city .....               | 3                       | 2   | 265  | 15                | 12   | 337             | 259  |
| Gminy wiejskie: Rural gminas:                  |                         |   |  |                   |  |                 |  |
| Puszcza Mariańska .....                        | 7                       | 3   | 231  | 16                | 12   | 263             | 214  |
| Radziejowice .....                             | 5                       | 2   | 188  | 13                | 7  | 210             | 108  |
| Wisłtiki .....                                 | 5                       | 1   | 75   | 11                | 3  | 248             | 75   |

<sup>a</sup> Przedszkola, oddziały przedszkolne w szkołach podstawowych, zespoły wychowania przedszkolnego i punkty przedszkolne; bez wychowania przedszkolnego w placówkach wykonujących działalność leczniczą.

Źródło: dane Ministerstwa Edukacji Narodowej.

<sup>a</sup> Nursery schools, pre-primary sections of primary schools, pre-primary education groups and pre-primary points; excluding pre-primary education in the units performing health care activities.

Source: data of the Ministry of National Education.

### Uwagi ogólne

1. Prezentowane w dziale dane o opiece zdrowotnej nie obejmują informacji dotyczących ochrony zdrowia w zakładach karnych.

2. Dane o ochronie zdrowia — jeśli nie zaznaczono inaczej — podaje się łącznie z danymi o placówkach podległych resortom obrony narodowej, spraw wewnętrznych oraz Agencji Bezpieczeństwa Wewnętrznego.

3. Informacje o **łóżkach w szpitalach ogólnych** nie obejmują miejsc dziennych na oddziałach szpitalnych oraz do 2007 r. miejsc (łóżek i inkubatorów) dla noworodków.

4. Podstawę prezentowanych w dziale danych o ochronie zdrowia stanowi ustawa z dnia 15 IV 2011 r. o działalności leczniczej (Dz.U. Nr 112, poz. 654 z późn. zm.), która zastąpiła ustawę o zakładach opieki zdrowotnej. Ustawa określa m.in. zasady wykonywania działalności leczniczej oraz zasady funkcjonowania placówek leczniczych.

Prezentowane w dziale dane dotyczą placówek (do 2011 r. — zakłady opieki zdrowotnej) wykonujących działalność leczniczą w zakresie:

- a) ambulatoryjnej opieki zdrowotnej (przychodnie łącznie z ośrodkami zdrowia, poradniami, ambulatoriami i izbami chorych oraz zakładami badań diagnostycznych i medycznymi laboratoriami diagnostycznymi),
- b) stacjonarnej opieki zdrowotnej (szpitale — ogólne, psychiatryczne i uzdrowiskowe, ośrodki leczenia odwykowego, ośrodki rehabilitacyjne dla narkomanów, regionalne ośrodki psychiatrii sądowej, zakłady opiekuńczo-lecznicze i pielęgnacyjno-opiekuńcze, hospicja, sanatoria).

Na mocy wymienionej ustawy działalność lecznicza może być też wykonywana przez praktyki zawodowe (indywidualne lub grupowe) — lekarzy, lekarzy dentyistów oraz pielęgniarzek lub położnych (do 2011 r. regulowane odrębnymi ustawami).

5. Dane o **aptekach ogólnodostępnych** nie obejmują aptek działających w strukturze i na potrzeby szpitali.

**Punkty apteczne** są to ogólnodostępne punkty sprzedając leków gotowych, których asortyment jest ściśle określony. Powinny być one usytuowane na terenach wiejskich.

6. **Porady udzielone przez lekarzy i lekarzy dentyistów** w zakresie ambulatoryjnej opieki zdrowotnej podano łącznie z badaniami profilaktycznymi i orzeczeniami wojskowych komisji lekarskich oraz bez porad udzielonych w izbach przyjęć szpitali ogólnych.

### General notes

1. *The data presented in this chapter do not include information concerning the health care in prisons.*

2. *The data concerning health care — unless otherwise stated — are given including health care units subordinated to the Ministry of National Defence, the Ministry of Interior and the Internal Security Agency.*

3. *Data regarding beds in general hospitals do not include day-time places in hospital wards and until 2007 places (beds and incubators) for newborns.*

4. *The basis of data presented in this chapter of the health care is the Law on Health Care Activities, dated 15 IV 2011 (Journal of Laws No. 112, item 654 with later amendments), replacing the Law on Care Health Facilities. The law specifies, among others, the rules of performing health care activities and of the functioning of health care units.*

*Data presented in the chapter concerns the units (until 2011 — health care facilities) performing health care activities in the following areas:*

- a) *out-patient health care (out-patients departments including: health centres, clinics, ambulatory departments and infirmaries, diagnostic facilities and medical diagnostic laboratories),*
- b) *in-patient health care (hospitals — general, psychiatric and health resorts, detoxification centres, addiction recovery centres, regional centres of forensic psychiatry, chronic medical care homes, nursing homes, hospices, sanatoria).*

*Under that said law, health care activity can be carried out also by professional practices (individual or group) — doctors, dentists and nurses or midwives (until 2011 governed by separate laws).*

5. *Generally available pharmacies do not include pharmacies, which operate in the structure and for needs of hospitals.*

*Pharmaceutical outlets are sales outlets for selling prepared medicines, the range of which is precisely defined. They should be located in rural areas.*

6. *Consultations provided by doctors and dentists are presented together with preventive examinations, and with the opinions of military medical commissions also excluding consultations provided by doctors in admission rooms in general hospitals.*

7. Zgodnie z ustawą z dnia 4 II 2011 r. o opiece nad dziećmi do lat 3 (Dz.U. Nr 45, poz. 235) opieka może być organizowana w formie **żłobka, klubu dziecięcego**, sprawowana przez dziennego opiekuna oraz nianię. Przed wejściem w życie ww. ustawy żłobki działały na podstawie ustawy z dnia 30 VIII 1991 r. o zakładach opieki zdrowotnej.

8. Dane dotyczące **wspierania rodziny oraz pieczy zastępczej**, prezentowane są zgodnie z ustawą z dnia 9 VI 2011 r. o wspieraniu rodziny oraz systemie pieczy zastępczej (Dz.U. Nr 149, poz. 887 z późn. zm.).

9. **Rodzina piecza zastępcza** jest sprawowana w przypadku niemożności zapewnienia dziecku opieki i wychowania przez rodziców. Zapewnia pracę z rodziną umożliwiającą powrót dziecka do rodziny lub gdy jest to niemożliwe — dążenie do przysposobienia dziecka, przygotowanie dziecka do samodzielnego i odpowiedzialnego życia, zaspokojenie potrzeb emocjonalnych dzieci ze szczególnym uwzględnieniem potrzeb bytowych, zdrowotnych, edukacyjnych i kulturalno-rekreacyjnych.

Formami rodzinnej pieczy zastępczej są:

1) **rodzina zastępcza:**

- a) spokrewniona,
- b) niezawodowa, umieszcza się w tym samym czasie nie więcej niż 3 dzieci (z wyjątkiem liczego rodzeństwa),
- c) zawodowa — umieszcza się w tym samym czasie nie więcej niż 3 dzieci (z wyjątkiem liczego rodzeństwa), w tym:
  - zawodowa specjalistyczna — umieszcza się w niej w szczególności: dzieci legitymujące się orzeczeniem o niepełnosprawności lub orzeczeniem o znacznym lub umiarkowanym stopniu niepełnosprawności, dzieci na podstawie ustawy z dnia 26 X 1982 r. o postępowaniu w sprawach nieletnich (tekst jednolity: Dz.U. z 2010 r. Nr 33, poz. 178 z późn. zm.), małoletnie matki z dziećmi,
  - zawodowa pełniąca funkcję pogotowia rodzinnego — przyjmuje dziecko na podstawie orzeczenia sądu w przypadku, gdy dziecko zostało doprowadzone przez Policję lub Straż Graniczną, na wniosek rodziców, dziecka lub innej osoby w przypadku, o którym mowa w art.12a ustawy z dnia 29 VII 2005 r. o przeciwdziałaniu przemocy w rodzinie (Dz.U. Nr 180, poz. 1493 z późn. zm.),
  - zawodowa niespokrewniona z dzieckiem, wielodzietna (funkcjonuje nie dłużej niż przez okres 3 lat od dnia wejścia w życie ustawy, tj. do 31 XII 2014 r.);

7. *According to the Law on Childcare for children younger than 3 years, dated 4 II 2011 (Journal of Laws No. 45, item 235) care can be organized in the form of a **nurseries, children's clubs**, provided by day carer and nanny. Before the entry into force of this law nurseries were established based on the Law on Health Care Facilities, dated 30 VIII 1991.*

8. *Data concerning **family support and foster care** are presented according to the Law of Family Support and Foster Care System, dated 9 VI 2011 (Journal of Laws No. 149, item 887 with later amendments).*

9. *Family foster care shall be exercised in case when it is impossible for the parents to provide care and education for a child. It guarantees a work with a family to make possibility for a child to return to its family, or when it is impossible — efforts aimed at child's adoption; preparation of a child to live an independent and responsible life; satisfaction of children's emotional needs, in particular the needs related to welfare, healthcare, education, culture and recreation.*

*The forms of family foster care are the following:*

1) **foster family:**

- a) *related,*
- b) *non-professional — placed in it may be not more than 3 children (except for numerous siblings),*
- c) *professional — placed in it may be not more than 3 children (except for numerous siblings), including:*
  - *professional specialist shall receive in particular: children with a disability certificate or a certificate of high or moderate level of disability, children on the basis of the Law on Proceedings Involving Juveniles, dated 26 X 1982 (unified text: Journal of Laws 2010 No. 33, item 178 with later amendments), underage mothers with children,*
  - *professional that performs the function of a family emergency house shall receive a child on the basis of a court ruling, case when a child was escorted by Police or Border Guard, upon consent of parents, child or another person in the case referred to in Article 12a of the Law on Counteracting Domestic Violence, dated 29 VII 2005 (Journal of Laws No. 180, item 1493 with later amendments),*
  - *professional not related to the child with many children (operates for not longer than 3 years from the date of entry into force of Law, i.e. until 31 XII 2014);*

2) **rodzinny dom dziecka** — w tym samym czasie może w nim przebywać łącznie nie więcej niż 8 dzieci (z wyjątkiem liczego rodzeństwa).

10. **Instyтуcjonalna pieczy zastępcza** jest sprawowana w formie:

- 1) **placówki opiekuńczo-wychowawczej**, która jest prowadzona jako placówka typu:
  - a) **interwencyjnego** — zapewnia doraźną opiekę nad dzieckiem w czasie trwania sytuacji kryzysowej, w szczególności placówka jest obowiązana przyjąć dziecko w przypadkach wymagających natychmiastowego zapewnienia mu opieki,
  - b) **rodzinnego** — wychowuje dzieci w różnym wieku, w tym dorastające i usamodzielniające się; umożliwia wspólne wychowanie i opiekę licznemu rodzeństwu; współpracuje z koordynatorem rodzinnej pieczy zastępczej i asystentem rodziny,
  - c) **socjalizacyjnego** — zapewnia dziecku całodobową opiekę i wychowanie oraz zaspokaja jego niezbędne potrzeby, w szczególności emocjonalne, rozwojowe, zdrowotne, bytowe, społeczne i religijne; realizuje plan pomocy dziecku; umożliwia kontakt dziecka z rodzicami i innymi osobami bliskimi, podejmuje działania w celu powrotu dziecka do rodziny; zapewnia dziecku dostęp do kształcenia dostosowanego do jego wieku i możliwości rozwojowych; obejmuje dziecko działaniami terapeutycznymi, zapewnia korzystanie z przysługujących świadczeń zdrowotnych,
  - d) **specjalistyczno-terapeutycznego** — sprawuje opiekę nad dzieckiem o indywidualnych potrzebach, w szczególności: legitymującym się orzeczeniem o niepełnosprawności albo orzeczeniem o umiarkowanym lub znacznym stopniu niepełnosprawności; wymagającym stosowania specjalnych metod wychowawczych i specjalistycznej terapii; wymagającym wyrównywania opóźnień rozwojowych i edukacyjnych. Placówka, zapewnia zajęcia wychowawcze, socjoterapeutyczne, korekcyjne, kompensacyjne, logopedyczne, terapeutyczne, rekompensujące braki w wychowaniu w rodzinie i przygotowujące do życia społecznego, a dzieciom niepełnosprawnym także odpowiednią rehabilitację i zajęcia rewalidacyjne;
- 2) **regionalnej placówki opiekuńczo-terapeutycznej** — umieszczane są w niej dzieci, które ze względu na stan zdrowia wymagają stosowania specjalistycznej opieki i rehabilitacji i nie mogą zostać umieszczone w rodzinnej pieczy zastępczej lub w placówce opiekuńczo-wychowawczej. W tym samym czasie można w niej umieścić nie więcej niż 30 dzieci;

2) **foster home** — placed in it may be not more than 8 children (except for numerous siblings).

10. **Institutional foster care** shall be exercised in the form of:

- 1) **care and education centre**, shall be run as:
  - a) **an intervention** — provides immediate care for a child in the crisis situation, especially if it is required for the centre to place the child under immediate care,
  - b) **a family** — educates children of various age groups, including adolescents and those becoming independent; enables common education and care for numerous siblings; cooperate with a family foster care coordinator and a family assistant,
  - c) **a socialization** — provides a child with full-time care and education, and fulfil its needs, especially emotional, development, health, living, social and religious needs, implements a child assistance plan prepared in cooperation with a family assistant, enables contacts with parents and other close persons, unless otherwise decided by a court, takes actions aimed at the child's return to a family, provides a child with access to education adjusted to its age and development skills, provides a child with therapeutic actions, provides access to eligible healthcare services,
  - d) **a specialist therapy** — provides care for a child with individual needs, in particular: a child with a disability certificate or a certificate of high or moderate level of disability, a child requiring the application of special education methods and specialist therapy, a child requiring dealing with their developmental and emotional retardation. The centre provides educational, sociotherapeutic, corrective, compensating, speech therapy, and therapeutic activities compensating for lacks in upbringing in a family and preparing for social life, as well as proper rehabilitation for disabled children;
- 2) **regional care and therapy centre** — a centre where children shall be placed, due to their health condition requiring specialist care and rehabilitation and cannot be placed in family foster care or a care and education centre. The total number of 30 children at most may be placed in a regional care and therapy centre at the same time;

3) **interwencyjnego ośrodka preadopcyjnego** — umieszcza się w nim dzieci do ukończenia pierwszego roku życia, które wymagają specjalistycznej opieki i w okresie oczekiwania na przysposobienie nie mogą zostać umieszczone w rodzinnej pieczy zastępczej. W ośrodku, w tym samym czasie, można umieścić nie więcej niż 20 dzieci.

11. Dane o **domach i zakładach pomocy społecznej** dotyczą placówek, dla których organami prowadzącymi są: jednostki samorządu terytorialnego, stowarzyszenia, organizacje społeczne, kościoły i związki wyznaniowe, fundacje, osoby fizyczne i prawne. Rodzaje domów i zakładów prezentuje się zgodnie z ustawą o pomocy społecznej z dnia 12 III 2004 r. (tekst jednolity: Dz.U. z 2009 r. Nr 175, poz. 1362 z późn. zm.).

3) *pre-adoptive intervention centre* — a centre where shall be placed children up to the 1 year old, requiring special care who, waiting for adoption, cannot be covered by family foster. The total number of 20 children at most may be placed in a pre-adoptive intervention centre at the same time.

11. *Data concerning social welfare homes and facilities are related to the institutions for which the founding bodies are: local self-government entities, associations, social organizations, churches and religious associations, foundations, natural and legal persons. Types of social welfare homes and facilities are presented according to the Law on Social Assistance, dated 12 III 2004 (unified text: Journal of Laws 2009 No. 175, item 1362 with later amendments).*

TABL. 1 (62). ŁÓŻKA W SZPITALACH OGÓLNYCH, APTEKI OGÓLNODOSTĘPNE I PUNKTY APTECZNE W 2012 R.

Stan w dniu 31 XII

BEDS IN GENERAL HOSPITALS, GENERALLY AVAILABLE PHARMACIES AND PHARMACEUTICAL OUTLETS IN 2012

As of 31 XII

| WYSZCZEGÓLNIENIE<br>SPECIFICATION                        | Łóżka <sup>a</sup> w szpitalach ogólnych<br>Beds <sup>a</sup> in general hospitals | Apteki <sup>b</sup><br>Pharmacies <sup>b</sup> | Punkty apteczne <sup>b</sup><br>Pharmaceutical outlets <sup>b</sup> | WYSZCZEGÓLNIENIE<br>SPECIFICATION                      | Łóżka <sup>a</sup> w szpitalach ogólnych<br>Beds <sup>a</sup> in general hospitals | Apteki <sup>b</sup><br>Pharmacies <sup>b</sup> | Punkty apteczne <sup>b</sup><br>Pharmaceutical outlets <sup>b</sup> |
|--|--|--|---|--|--|--|---|
| <b>WOJEWÓDZTWO</b> .....                                 | <b>26259</b>   | <b>1585</b>                                    | <b>146</b>  | <b>Podregion (Subregion)</b>                           |  |  |   |
| <b>VOIVODSHIP</b>  |  |  |   | <b>radomski</b> .....                                  | <b>2378</b>  | <b>159</b>                                     | <b>24</b>   |
| <b>Podregion (Subregion)</b>                             |  |  |   | Powiaty: Powiats:                                      |  |  |   |
| <b>ciechanowsko-plocki</b> .....                         | <b>3026</b>  | <b>160</b>                                     | <b>41</b>   | białobrzeski .....                                     | —  | 6  | 4   |
| Powiaty: Powiats:  |  |  |   | kozienski .....  | 364  | 16   | 5   |
| ciechanowski .....                                       | 665  | 30   | 3   | lipski .....   | 234  | 8  | 3   |
| gostyniński .....  | 357  | 13   | 3   | przysuski .....  | 57   | 9  | 4   |
| mławski .....  | 195  | 15   | 9   | radomski .....   | 248  | 26   | 2   |
| plocki .....   | —  | 18   | 11  | szydlowiecki .....                                     | —  | 10   | 4   |
| płoński .....  | 256  | 23   | 4   | zwoleniński .....                                      | 35   | 8  | 2   |
| sierpecki .....  | 198  | 13   | 5   | Miasto na prawach powiatu:<br>City with powiat status: |  |  |   |
| zuromiński .....   | 150  | 9  | 6   | Radom .....  | 1440   | 76   | —   |
| Miasto na prawach powiatu:<br>City with powiat status:   |  |  |   | <b>Podregion (Subregion)</b>                           |  |  |   |
| Plock .....  | 1205   | 39   | —   | <b>m.st. Warszawa</b> .....                            | <b>12275</b>   | <b>602</b>                                     | <b>—</b>  |
| <b>Podregion (Subregion)</b>                             |  |  |   | Miasto na prawach powiatu:<br>City with powiat status: |  |  |   |
| <b>ostrolęcko-siedlecki</b> .....                        | <b>3035</b>  | <b>199</b>                                     | <b>48</b>   | m.st. Warszawa .....                                   | 12275  | 602  | —   |
| Powiaty: Powiats:  |  |  |   | <b>Podregion (Subregion)</b>                           |  |  |   |
| łosicki .....  | 123  | 11   | 2   | <b>warszawski wschodni</b> .....                       | <b>2605</b>  | <b>229</b>                                     | <b>19</b>   |
| makowski .....   | 206  | 11   | 6   | Powiaty: Powiats:                                      |  |  |   |
| ostrolęcki .....   | —  | 15   | 3   | garwoliński .....                                      | 293  | 35   | 2   |
| ostrowski .....  | 227  | 18   | 8   | legionowski .....                                      | 110  | 35   | 1   |
| przasnyski .....   | 304  | 13   | 3   | miński .....   | 376  | 45   | 6   |
| pultuski .....   | 169  | 16   | 3   | nowodworski .....                                      | 159  | 22   | 3   |
| siedlecki .....  | —  | 11   | 10  | otwocki .....  | 1319   | 39   | 1   |
| sokołowski .....   | 325  | 12   | 4   | wołomiński .....                                       | 348  | 53   | 6   |
| węgrowski .....  | 171  | 15   | 6   | <b>Podregion (Subregion)</b>                           |  |  |   |
| wyszkowski .....   | 221  | 19   | 3   | <b>warszawski zachodni</b> .....                       | <b>2940</b>  | <b>236</b>                                     | <b>14</b>   |
| Miasta na prawach powiatu:<br>Cities with powiat status: |  |  |   | Powiaty: Powiats:                                      |  |  |   |
| Ostrolęka .....  | 495  | 25   | —   | grodziski .....  | 336  | 27   | 2   |
| Siedlce .....  | 794  | 33   | —   | grójceki .....   | 406  | 31   | 1   |
|  |  |  |   | piaseczyński .....                                     | 943  | 56   | 2   |
|  |  |  |   | pruskowski .....                                       | 433  | 48   | 1   |
|  |  |  |   | sochaczewski .....                                     | 344  | 21   | 5   |
|  |  |  |   | warszawski zachodni .....                              | 161  | 29   | —   |
|  |  |  |   | żyrardowski .....                                      | 317  | 24   | 3   |

<sup>a</sup> Łącznie z łózkami i inkubatorami dla noworodków. <sup>b</sup> Patrz uwagi ogólne, ust. 6 na str. 321.

Źródło: w zakresie szpitali ogólnych — dane Ministerstwa Zdrowia i Ministerstwa Spraw Wewnętrznych.

<sup>a</sup> Including beds and incubators for newborns. <sup>b</sup> See general notes, item 6 on page 321.

Source: in regard to general hospitals — data of the Ministry of Health and the Ministry of Interior.

TABL. 2 (63). **AMBULATORYJNA OPIEKA ZDROWOTNA W 2012 R.**

Stan w dniu 31 XII

OUT-PATIENT HEALTH CARE IN 2012

As of 31 XII

| WYSZCZEGÓLNIENIE<br>SPECIFICATION                                | Przychodnie<br>Out-patients<br>departments | Praktyki lekarskie <sup>a</sup><br>Medical practices <sup>a</sup> | Porady udzielone <sup>b</sup> Consultations provided <sup>b</sup> |                               |                      |                           |
|--|--|---|---|-------------------------------|----------------------|---------------------------|
|  |  |   | w tys.<br>in thous.   | na 1 mieszkańca<br>per capita | lekarskie<br>medical | stomatologiczne<br>dental |
|  |  |   |   |                               | w tys.<br>in thous.  | in thous.                 |
| <b>WOJEWÓDZTWO.....</b><br><b>VOIVODSHIP</b>                     | <b>2497</b>                                | <b>397</b>  | <b>42147,8</b>  | <b>8,0</b>                    | <b>37449,5</b>       | <b>4698,2</b>             |
| <b>Podregion (Subregion)</b><br><b>ciechanowsko-plocki.....</b>  | <b>253</b>                                 | <b>82</b>   | <b>4026,4</b>   | <b>6,4</b>                    | <b>3653,8</b>        | <b>372,6</b>              |
| Powiaty: Powiats:  |  |   |   |                               |                      |                           |
| ciechanowski.....  | 34   | 15  | 675,8   | 7,4                           | 613,4                | 62,4                      |
| gostyniński.....   | 15   | 8   | 294,5   | 6,3                           | 268,7                | 25,9                      |
| mławski.....   | 38   | 2   | 403,6   | 5,4                           | 348,3                | 55,2                      |
| plocki.....  | 33   | 20  | 464,1   | 4,2                           | 421,5                | 42,5                      |
| pioński.....   | 36   | 13  | 512,5   | 5,8                           | 471,1                | 41,4                      |
| sierpecki.....   | 25   | 6   | 311,3   | 5,8                           | 286,2                | 25,1                      |
| żuromiński.....  | 17   | 4   | 200,9   | 5,0                           | 179,3                | 21,6                      |
| Miasto na prawach powiatu:<br>City with powiat status:           |  |   |   |                               |                      |                           |
| Plock.....   | 55   | 14  | 1163,8  | 9,4                           | 1065,4               | 98,5                      |
| <b>Podregion (Subregion)</b><br><b>ostrolęcko-siedlecki.....</b> | <b>367</b>                                 | <b>110</b>  | <b>5153,6</b>   | <b>6,8</b>                    | <b>4704,8</b>        | <b>448,8</b>              |
| Powiaty: Powiats:  |  |   |   |                               |                      |                           |
| łosicki.....   | 19   | 4   | 301,0   | 9,3                           | 282,2                | 18,8                      |
| makowski.....  | 25   | 8   | 280,8   | 6,0                           | 259,6                | 21,2                      |
| ostrolęcki.....  | 25   | 10  | 313,3   | 3,6                           | 282,7                | 30,6                      |
| ostrowski.....   | 28   | 8   | 411,7   | 5,5                           | 379,4                | 32,3                      |
| przasnyski.....  | 19   | 13  | 316,3   | 5,9                           | 295,6                | 20,8                      |
| pultuski.....  | 24   | 9   | 320,6   | 6,2                           | 296,0                | 24,6                      |
| siedlecki.....   | 34   | 5   | 285,1   | 3,5                           | 250,1                | 35,0                      |
| sokołowski.....  | 24   | 10  | 366,8   | 6,5                           | 341,5                | 25,4                      |
| węgrowski.....   | 25   | 9   | 372,6   | 5,5                           | 346,3                | 26,3                      |
| wyszkowski.....  | 33   | 17  | 449,5   | 6,1                           | 418,0                | 31,5                      |
| Miasta na prawach powiatu:<br>Cities with powiat status:         |  |   |   |                               |                      |                           |
| Ostrołęka.....   | 55   | 14  | 568,7   | 10,7                          | 519,3                | 49,4                      |
| Siedlce.....   | 56   | 3   | 1167,1  | 15,3                          | 1034,1               | 133,0                     |

<sup>a</sup> Dane obejmują podmioty, które podpisały kontrakty z Narodowym Funduszem Zdrowia lub z przychodniami. <sup>b</sup> W ciągu roku; łącznie z poradami opłacanymi przez pacjentów (środki niepubliczne); bez porad udzielonych w izbach przyjęć szpitali ogólnych — 907389 porad.

<sup>a</sup> Data concern entities that have signed contract with National Health Fund or with out-patients departments. <sup>b</sup> During the year; including consultations paid by patients (non-public funds); excluding consultations provided by doctors in admission rooms in general hospitals — 907389 consultations.

TABL. 2 (63). **AMBULATORYJNA OPIEKA ZDROWOTNA W 2012 R. (dok.)**

Stan w dniu 31 XII

OUT-PATIENT HEALTH CARE IN 2012 (cont.)

As of 31 XII

| WYSZCZEGÓLNIENIE<br>SPECIFICATION                      | Przychodnie<br>Out-patients<br>departments | Praktyki lekarskie <sup>a</sup><br>Medical practices <sup>a</sup> | Porady udzielone <sup>b</sup> Consultations provided <sup>b</sup> |                               |                |                 |
|--|--|---|---|-------------------------------|----------------|-----------------|
|  |  |   | w tys.<br>in thous.   | na 1 mieszkańca<br>per capita | lekarskie      | stomatologiczne |
|  |  |   |   |                               | medical        | dental          |
|  |  |   |   | w tys.                        | in thous.      |                 |
| <b>Podregion (Subregion)</b>                           |  |   |   |                               |                |                 |
| <b>radomski</b> .....                                  | <b>260</b>                                 | <b>83</b>   | <b>4186,3</b>   | <b>6,7</b>                    | <b>3668,1</b>  | <b>518,2</b>    |
| Powiaty: Powiats:                                      |  |   |   |                               |                |                 |
| białobrzeski.....                                      | 13   | 2   | 189,9   | 5,6                           | 169,2          | 20,7            |
| kozienicki.....  | 28   | 12  | 388,2   | 6,2                           | 348,4          | 39,8            |
| lipski.....  | 17   | 7   | 205,8   | 5,7                           | 191,1          | 14,6            |
| przysuski.....   | 15   | 8   | 209,7   | 4,8                           | 194,1          | 15,6            |
| radomski.....  | 36   | 16  | 621,2   | 4,1                           | 552,3          | 68,8            |
| sztydlowiecki.....                                     | 14   | 9   | 247,9   | 6,1                           | 230,4          | 17,6            |
| zwoleński.....   | 9  | 7   | 183,3   | 4,9                           | 165,2          | 18,1            |
| Miasto na prawach powiatu:<br>City with powiat status: |  |   |   |                               |                |                 |
| Radom.....   | 128  | 22  | 2140,2  | 9,7                           | 1817,2         | 323,0           |
| <b>Podregion (Subregion)</b>                           |  |   |   |                               |                |                 |
| <b>m.st. Warszawa</b> .....                            | <b>1049</b>                                | <b>34</b>   | <b>19325,2</b>  | <b>11,3</b>                   | <b>16904,6</b> | <b>2420,5</b>   |
| Miasto na prawach powiatu:<br>City with powiat status: |  |   |   |                               |                |                 |
| m.st. Warszawa.....                                    | 1049                                       | 34  | 19325,2   | 11,3                          | 16904,6        | 2420,5          |
| <b>Podregion (Subregion)</b>                           |  |   |   |                               |                |                 |
| <b>warszawski wschodni</b> .....                       | <b>260</b>                                 | <b>44</b>   | <b>4784,2</b>   | <b>6,1</b>                    | <b>4332,3</b>  | <b>451,9</b>    |
| Powiaty: Powiats:                                      |  |   |   |                               |                |                 |
| garwoliński.....                                       | 47   | 16  | 637,8   | 5,9                           | 588,7          | 49,1            |
| legionowski.....                                       | 42   | 7   | 808,4   | 7,4                           | 708,5          | 99,8            |
| miński.....  | 38   | 8   | 831,5   | 5,6                           | 741,4          | 90,1            |
| nowodworski.....                                       | 25   | 5   | 456,2   | 5,8                           | 431,2          | 25,0            |
| otwocki.....   | 40   | 3   | 790,7   | 6,5                           | 695,0          | 95,7            |
| wolomiński.....  | 68   | 5   | 1259,6  | 5,6                           | 1167,5         | 92,1            |
| <b>Podregion (Subregion)</b>                           |  |   |   |                               |                |                 |
| <b>warszawski zachodni</b> .....                       | <b>308</b>                                 | <b>44</b>   | <b>4672,1</b>   | <b>6,0</b>                    | <b>4185,9</b>  | <b>486,3</b>    |
| Powiaty: Powiats:                                      |  |   |   |                               |                |                 |
| grodziski.....   | 33   | 3   | 567,6   | 6,5                           | 525,1          | 42,5            |
| grójecki.....  | 36   | 13  | 498,0   | 5,1                           | 457,8          | 40,3            |
| piaseczyński.....                                      | 78   | —   | 1070,8  | 6,4                           | 931,7          | 139,1           |
| pruszkowski.....                                       | 67   | 7   | 975,7   | 6,2                           | 877,6          | 98,1            |
| sochaczewski.....                                      | 32   | 6   | 544,5   | 6,4                           | 496,5          | 48,0            |
| warszawski zachodni.....                               | 32   | 8   | 564,7   | 5,2                           | 505,0          | 59,7            |
| żyrardowski.....                                       | 30   | 7   | 450,8   | 5,9                           | 392,2          | 58,6            |

<sup>a</sup> Dane obejmują podmioty, które podpisały kontrakty z Narodowym Funduszem Zdrowia lub z przychodniami. <sup>b</sup> W ciągu roku; łącznie z poradami opłacanymi przez pacjentów (środki niepubliczne); bez porad udzielonych w izbach przyjęć szpitali ogólnych — 907389 porad.

<sup>a</sup> Data concern entities that have signed contract with National Health Fund or with out-patients departments. <sup>b</sup> During the year; including consultations paid by patients (non-public funds); excluding consultations provided by doctors in admission rooms in general hospitals — 907389 consultations.

TABL. 3 (64). **ŻŁOBKI I KLUBY DZIECIĘCE W 2012 R.**  
Stan w dniu 31 XII  
**NURSERIES AND CHILDREN'S CLUBS IN 2012**  
As of 31 XII

| WYSZCZEGÓLNIENIE<br>SPECIFICATION                                | Żłobki<br>Nurseries | Oddziały żłobkowe<br>Nursery wards | Kluby dziecięce<br>Children's clubs | Miejsca w żłobkach i klubach dziecięcych <sup>a</sup><br>Places in nurseries and children's clubs <sup>a</sup> | Dzieci przebywające w żłobkach i klubach dziecięcych <sup>a</sup> w ciągu roku<br>Children staying in nurseries and children's clubs <sup>a</sup> during the year |
|--|---------------------|------------------------------------|-------------------------------------|--|---|
| <b>WOJEWÓDZTWO.....</b><br><b>VOIVODSHIP</b>                     | <b>119</b>          | <b>5</b>                           | <b>45</b>                           | <b>7745</b>  | <b>11743</b>  |
| <b>Podregion (Subregion)</b><br><b>ciechanowsko-płocki.....</b>  | <b>8</b>            | —                                  | <b>2</b>                            | <b>337</b>   | <b>501</b>  |
| Powiaty: Powiats:  |                     |                                    |                                     |  |   |
| ciechanowski.....  | 1                   | —                                  | —                                   | 22   | 42  |
| gostyniński.....   | —                   | —                                  | —                                   | —  | —   |
| mławski.....   | 2                   | —                                  | —                                   | 40   | 64  |
| płocki.....  | —                   | —                                  | —                                   | —  | —   |
| płoński.....   | —                   | —                                  | —                                   | —  | —   |
| sierpecki.....   | —                   | —                                  | —                                   | —  | —   |
| żuromiński.....  | —                   | —                                  | 1                                   | 9  | 9   |
| Miasto na prawach powiatu:<br>City with powiat status:           |                     |                                    |                                     |  |   |
| Płock.....   | 5                   | —                                  | 1                                   | 266  | 386   |
| <b>Podregion (Subregion)</b><br><b>ostrołęcko-siedlecki.....</b> | <b>5</b>            | —                                  | <b>1</b>                            | <b>264</b>   | <b>391</b>  |
| Powiaty: Powiats:  |                     |                                    |                                     |  |   |
| łosicki.....   | —                   | —                                  | —                                   | —  | —   |
| makowski.....  | —                   | —                                  | —                                   | —  | —   |
| ostrołęcki.....  | 1                   | —                                  | —                                   | 30   | 43  |
| ostrowski.....   | —                   | —                                  | —                                   | —  | —   |
| przasnyski.....  | —                   | —                                  | —                                   | —  | —   |
| pułtuski.....  | 1                   | —                                  | —                                   | 20   | 32  |
| siedlecki.....   | —                   | —                                  | —                                   | —  | —   |
| sokolowski.....  | —                   | —                                  | —                                   | —  | —   |
| węgrowski.....   | —                   | —                                  | —                                   | —  | —   |
| wyszkowski.....  | —                   | —                                  | —                                   | —  | —   |
| Miasta na prawach powiatu:<br>Cities with powiat status:         |                     |                                    |                                     |  |   |
| Ostrołęka.....   | 1                   | —                                  | —                                   | 40   | 67  |
| Siedlce.....   | 2                   | —                                  | 1                                   | 174  | 249   |

<sup>a</sup> Łącznie z oddziałami żłobkowymi.  
<sup>a</sup> Including nursery wards.

TABL. 3 (64). **ŻŁOBKI I KLUBY DZIECIĘCE W 2012 R. (dok.)**  
Stan w dniu 31 XII  
**NURSERIES AND CHILDREN'S CLUBS IN 2012 (cont.)**  
As of 31 XII

| WYSZCZEGÓLNIENIE<br>SPECIFICATION                      | Żłobki<br>Nurseries | Oddziały żłobkowe<br>Nursery wards | Kluby dziecięce<br>Children's clubs | Miejsca w żłobkach i<br>klubach dziecięcych <sup>a</sup><br>Places in nurseries and<br>children's clubs <sup>a</sup> | Dzieci przebywające w<br>żłobkach i klubach<br>dziecięcych <sup>a</sup> w ciągu<br>roku<br>Children staying in<br>nurseries and children's<br>clubs <sup>a</sup> during the year |
|--|---------------------|------------------------------------|-------------------------------------|--|--|
| <b>Podregion (Subregion)</b>                           |                     |                                    |                                     |  |  |
| <b>radomski</b> .....                                  | <b>4</b>            | <b>2</b>                           | <b>1</b>                            | <b>343</b>   | <b>466</b>   |
| Powiaty: Powiats:                                      |                     |                                    |                                     |  |  |
| białobrzezski.....                                     | —                   | —                                  | —                                   | —  | —  |
| kozienicki.....  | 1                   | —                                  | 1                                   | 65   | 86   |
| lipski.....  | —                   | —                                  | —                                   | —  | —  |
| przysuski.....   | —                   | —                                  | —                                   | —  | —  |
| radomski.....  | —                   | 2                                  | —                                   | 28   | 50   |
| szydlowiecki.....                                      | —                   | —                                  | —                                   | —  | —  |
| zwoleński.....   | —                   | —                                  | —                                   | —  | —  |
| Miasto na prawach powiatu:<br>City with powiat status: |                     |                                    |                                     |  |  |
| Radom.....   | 3                   | —                                  | —                                   | 250  | 330  |
| <b>Podregion (Subregion)</b>                           |                     |                                    |                                     |  |  |
| <b>m.st. Warszawa</b> .....                            | <b>76</b>           | <b>—</b>                           | <b>26</b>                           | <b>5558</b>  | <b>8829</b>  |
| Miasto na prawach powiatu:<br>City with powiat status: |                     |                                    |                                     |  |  |
| m.st. Warszawa.....                                    | 76                  | —                                  | 26                                  | 5558   | 8829   |
| <b>Podregion (Subregion)</b>                           |                     |                                    |                                     |  |  |
| <b>warszawski wschodni</b> .....                       | <b>7</b>            | <b>—</b>                           | <b>7</b>                            | <b>454</b>   | <b>640</b>   |
| Powiaty: Powiats:                                      |                     |                                    |                                     |  |  |
| garwoliński.....                                       | —                   | —                                  | —                                   | —  | —  |
| legionowski.....                                       | 5                   | —                                  | 2                                   | 253  | 357  |
| miński.....  | —                   | —                                  | 2                                   | 37   | 15   |
| nowodworski.....                                       | —                   | —                                  | —                                   | —  | —  |
| otwocki.....   | 1                   | —                                  | 2                                   | 124  | 204  |
| wolomiński.....  | 1                   | —                                  | 1                                   | 40   | 64   |
| <b>Podregion (Subregion)</b>                           |                     |                                    |                                     |  |  |
| <b>warszawski zachodni</b> .....                       | <b>19</b>           | <b>3</b>                           | <b>8</b>                            | <b>789</b>   | <b>916</b>   |
| Powiaty: Powiats:                                      |                     |                                    |                                     |  |  |
| grodziski.....   | 3                   | —                                  | —                                   | 43   | 37   |
| grójecki.....  | —                   | 1                                  | —                                   | 25   | 25   |
| piaseczyński.....                                      | 5                   | —                                  | 3                                   | 256  | 357  |
| pruszkowski.....                                       | 6                   | 2                                  | 3                                   | 326  | 359  |
| sochaczewski.....                                      | 3                   | —                                  | —                                   | 71   | 86   |
| warszawski zachodni.....                               | 1                   | —                                  | 2                                   | 43   | 32   |
| żyrardowski.....                                       | 1                   | —                                  | —                                   | 25   | 20   |

<sup>a</sup> Łącznie z oddziałami żłobkowymi.  
<sup>a</sup> Including nursery wards.

TABL. 4 (65). RODZINNA PIECZA ZASTĘPCZA W 2012 R.

Stan w dniu 31 XII  
FAMILY FOSTER CARE IN 2012  
As of 31 XII

| WYSZCZEGÓLNIENIE<br>SPECIFICATION                                 | Rodziny zastępcze<br>spokrewnione<br><i>Related foster families</i>  |   | Rodziny zastępcze<br>niezawodowe<br><i>Non-professional foster families</i> |   | Rodziny zastępcze zawodowe<br><i>Professional foster families</i>    |   | Rodziny domy dziecka<br><i>Foster homes</i>                          |   |
|---|--|---|---|---|--|---|--|---|
|   | liczba rodzin<br>zastępczych<br><i>number of<br/>foster families</i> | dzieci <sup>a</sup><br><i>children <sup>a</sup></i> | liczba rodzin<br>zastępczych<br><i>number of<br/>foster families</i>        | dzieci <sup>a</sup><br><i>children <sup>a</sup></i> | liczba rodzin<br>zastępczych<br><i>number of<br/>foster families</i> | dzieci <sup>a</sup><br><i>children <sup>a</sup></i> | liczba rodzin<br>zastępczych<br><i>number of<br/>foster families</i> | dzieci <sup>a</sup><br><i>children <sup>a</sup></i> |
| <b>WOJEWÓDZTWO</b> .....<br><b>VOIVODSHIP</b>                     | <b>2844</b>  | <b>3707</b>   | <b>1325</b>   | <b>1727</b>   | <b>159</b>   | <b>650</b>  | <b>13</b>  | <b>67</b>   |
| <b>Podregion (Subregion)</b><br><b>ciechanowsko-płocki</b> .....  | <b>409</b>   | <b>570</b>  | <b>161</b>  | <b>208</b>  | <b>23</b>  | <b>87</b>   | —  | —   |
| Powiaty: <i>Powiats:</i>  |  |   |   |   |  |   |  |   |
| ciechanowski.....   | 53   | 73  | 26  | 34  | 6  | 27  | —  | —   |
| gostyniński.....  | 22   | 32  | 14  | 18  | 1  | —   | —  | —   |
| mławski.....  | 48   | 71  | 12  | 17  | 4  | 19  | —  | —   |
| płocki.....   | 58   | 86  | 23  | 28  | 7  | 31  | —  | —   |
| płoński.....  | 75   | 97  | 27  | 32  | —  | —   | —  | —   |
| sierpecki.....  | 42   | 56  | 16  | 22  | 1  | 3   | —  | —   |
| żuromiński.....   | 13   | 26  | 9   | 15  | —  | —   | —  | —   |
| Miasto na prawach powiatu:<br><i>City with powiat status:</i>     |  |   |   |   |  |   |  |   |
| Płock.....  | 98   | 129   | 34  | 42  | 4  | 7   | —  | —   |
| <b>Podregion (Subregion)</b><br><b>ostrołęcko-siedlecki</b> ..... | <b>322</b>   | <b>443</b>  | <b>176</b>  | <b>245</b>  | <b>38</b>  | <b>152</b>  | <b>1</b>   | <b>4</b>  |
| Powiaty: <i>Powiats:</i>  |  |   |   |   |  |   |  |   |
| łosicki.....  | 6  | 10  | 11  | 12  | —  | —   | —  | —   |
| makowski.....   | 13   | 16  | 14  | 21  | 8  | 34  | —  | —   |
| ostrołęcki.....   | 26   | 36  | 22  | 37  | 8  | 33  | —  | —   |
| ostrowski.....  | 28   | 39  | 12  | 18  | 6  | 28  | —  | —   |
| przasnyski.....   | 18   | 23  | 12  | 21  | 4  | 18  | —  | —   |
| pultuski.....   | 33   | 46  | 17  | 24  | 2  | 6   | —  | —   |
| siedlecki.....  | 22   | 31  | 11  | 13  | —  | —   | —  | —   |
| sokołowski.....   | 16   | 23  | 13  | 20  | —  | —   | —  | —   |
| węgrowski.....  | 47   | 62  | 14  | 17  | —  | —   | —  | —   |
| wyszkowski.....   | 34   | 44  | 25  | 33  | 6  | 20  | —  | —   |
| Miasta na prawach powiatu:<br><i>Cities with powiat status:</i>   |  |   |   |   |  |   |  |   |
| Ostrołęka.....  | 30   | 47  | 10  | 12  | 4  | 13  | —  | —   |
| Siedlce.....  | 49   | 66  | 15  | 17  | —  | —   | 1  | 4   |

<sup>a</sup> W wieku do 25 lat.  
<sup>a</sup> Up to the age of 25.

TABL. 4 (65). RODZINNA PIECZA ZASTĘPCZA W 2012 R. (dok.)

Stan w dniu 31 XII  
FAMILY FOSTER CARE IN 2012 (cont.)  
As of 31 XII

| WYSZCZEGÓLNIENIE<br>SPECIFICATION                             | Rodziny zastępcze<br>spokrewnione<br><i>Related foster families</i>  |   | Rodziny zastępcze<br>niezawodowe<br><i>Non-professional foster families</i> |   | Rodziny zastępcze zawodowe<br><i>Professional foster families</i>    |   | Rodzinne domy dziecka<br><i>Foster homes</i>                         |   |
|---|--|---|---|---|--|---|--|---|
|   | liczba rodzin<br>zastępczych<br><i>number of<br/>foster families</i> | dzieci <sup>a</sup><br><i>children <sup>a</sup></i> | liczba rodzin<br>zastępczych<br><i>number of<br/>foster families</i>        | dzieci <sup>a</sup><br><i>children <sup>a</sup></i> | liczba rodzin<br>zastępczych<br><i>number of<br/>foster families</i> | dzieci <sup>a</sup><br><i>children <sup>a</sup></i> | liczba rodzin<br>zastępczych<br><i>number of<br/>foster families</i> | dzieci <sup>a</sup><br><i>children <sup>a</sup></i> |
| <b>Podregion (Subregion)</b>                                  |  |   |   |   |  |   |  |   |
| <b>radomski</b> .....   | <b>237</b>   | <b>324</b>  | <b>138</b>  | <b>197</b>  | <b>23</b>  | <b>114</b>  | <b>4</b>   | <b>21</b>   |
| Powiaty: Powiats:   |  |   |   |   |  |   |  |   |
| białobrzeski.....   | 14   | 17  | 5   | 8   | —  | —   | —  | —   |
| kozienicki.....   | 31   | 40  | 16  | 23  | 1  | 4   | —  | —   |
| lipski.....   | 10   | 15  | 4   | 5   | 1  | 4   | 1  | 6   |
| przysuski.....  | 17   | 21  | 10  | 14  | 3  | 16  | —  | —   |
| radomski.....   | 61   | 85  | 36  | 53  | 8  | 49  | —  | —   |
| sztydlowiecki.....  | 8  | 12  | 5   | 6   | 1  | 4   | —  | —   |
| zwolencki.....  | 12   | 15  | 11  | 15  | 1  | 6   | 1  | 6   |
| Miasto na prawach powiatu:<br><i>City with powiat status:</i> |  |   |   |   |  |   |  |   |
| Radom.....  | 84   | 119   | 51  | 73  | 8  | 31  | 2  | 9   |
| <b>Podregion (Subregion)</b>                                  |  |   |   |   |  |   |  |   |
| <b>m.st. Warszawa</b> .....                                   | <b>942</b>   | <b>1158</b>   | <b>368</b>  | <b>423</b>  | <b>19</b>  | <b>53</b>   | <b>5</b>   | <b>29</b>   |
| Miasto na prawach powiatu:<br><i>City with powiat status:</i> |  |   |   |   |  |   |  |   |
| m.st. Warszawa.....   | 942  | 1158  | 368   | 423   | 19   | 53  | 5  | 29  |
| <b>Podregion (Subregion)</b>                                  |  |   |   |   |  |   |  |   |
| <b>warszawski wschodni</b> .....                              | <b>401</b>   | <b>521</b>  | <b>223</b>  | <b>296</b>  | <b>36</b>  | <b>159</b>  | —  | —   |
| Powiaty: Powiats:   |  |   |   |   |  |   |  |   |
| garwoliński.....  | 43   | 58  | 16  | 18  | —  | —   | —  | —   |
| legionowski.....  | 71   | 102   | 44  | 57  | 18   | 84  | —  | —   |
| miński.....   | 69   | 91  | 46  | 61  | 3  | 18  | —  | —   |
| nowodworski.....  | 67   | 91  | 15  | 20  | 5  | 17  | —  | —   |
| otwocki.....  | 39   | 45  | 25  | 31  | 2  | 4   | —  | —   |
| włomiński.....  | 112  | 134   | 77  | 109   | 8  | 36  | —  | —   |
| <b>Podregion (Subregion)</b>                                  |  |   |   |   |  |   |  |   |
| <b>warszawski zachodni</b> .....                              | <b>533</b>   | <b>691</b>  | <b>259</b>  | <b>358</b>  | <b>20</b>  | <b>85</b>   | <b>3</b>   | <b>13</b>   |
| Powiaty: Powiats:   |  |   |   |   |  |   |  |   |
| grodziski.....  | 50   | 67  | 32  | 43  | 2  | 11  | —  | —   |
| grójecki.....   | 65   | 80  | 25  | 36  | 2  | 6   | 1  | 2   |
| piaseczyński.....   | 89   | 104   | 53  | 77  | 2  | 5   | —  | —   |
| pruszkowski.....  | 117  | 140   | 46  | 58  | 3  | 10  | 2  | 11  |
| sochaczewski.....   | 63   | 82  | 24  | 32  | 1  | 6   | —  | —   |
| warszawski zachodni.....                                      | 73   | 107   | 38  | 54  | 9  | 33  | —  | —   |
| żyrardowski.....  | 76   | 111   | 41  | 58  | 1  | 14  | —  | —   |

<sup>a</sup> W wieku do 25 lat.  
<sup>a</sup> Up to the age of 25.

TABL. 5 (66). INSTYTUCJONALNA PIECZA ZASTĘPCZA W 2012 R.

Stan w dniu 31 XII  
 INSTITUTIONAL FOSTER CARE IN 2012  
 As of 31 XII

| WYSZCZEGÓLNIENIE<br>SPECIFICATION                       |                       | Placówki opiekuńczo-wychowawcze Care and education centres |                                |                               |                    |  |
|---|-----------------------|--|--------------------------------|-------------------------------|--------------------|--|
|   |                       | ogółem<br>total  | sojalizacyjne<br>socialization | interwencyjne<br>intervention | rodzinne<br>family | łącznie zadania<br>placówek<br>combining tasks of<br>the centres |
| a — placówki<br>centres                                 | b — miejsca<br>places |  |                                |                               |                    |  |
| c — wychowankowie<br>residents                          |                       |  |                                |                               |                    |  |
| <b>WOJEWÓDZTWO.....</b>                                 | <b>a</b>              | <b>98</b>  | <b>45</b>                      | <b>5</b>                      | <b>39</b>          | <b>9</b>   |
| <b>VOIVODSHIP</b>                                       | <b>b</b>              | <b>1953</b>  | <b>1086</b>                    | <b>120</b>                    | <b>343</b>         | <b>404</b>   |
|   | <b>c</b>              | <b>1883</b>  | <b>1060</b>                    | <b>127</b>                    | <b>311</b>         | <b>385</b>   |
| <b>Podregion (Subregion) ciechanowsko-płocki .....</b>  | <b>a</b>              | <b>14</b>  | <b>6</b>                       | <b>1</b>                      | <b>6</b>           | <b>1</b>   |
|   | <b>b</b>              | <b>296</b>   | <b>188</b>                     | <b>20</b>                     | <b>46</b>          | <b>42</b>  |
|   | <b>c</b>              | <b>301</b>   | <b>199</b>                     | <b>22</b>                     | <b>44</b>          | <b>36</b>  |
| Powiaty: Powiats:                                       |                       |  |                                |                               |                    |  |
| ciechanowski.....                                       | a                     | 1  | 1                              | —                             | —                  | —  |
|   | b                     | 34   | 34                             | —                             | —                  | —  |
|   | c                     | 34   | 34                             | —                             | —                  | —  |
| gostyniński.....  | a                     | 4  | 1                              | —                             | 2                  | 1  |
|   | b                     | 86   | 30                             | —                             | 14                 | 42   |
|   | c                     | 81   | 32                             | —                             | 13                 | 36   |
| mławski.....  | a                     | 1  | 1                              | —                             | —                  | —  |
|   | b                     | 44   | 44                             | —                             | —                  | —  |
|   | c                     | 56   | 56                             | —                             | —                  | —  |
| płocki .....  | a                     | 1  | —                              | —                             | 1                  | —  |
|   | b                     | 8  | —                              | —                             | 8                  | —  |
|   | c                     | 6  | —                              | —                             | 6                  | —  |
| płoński .....   | a                     | 2  | 2                              | —                             | —                  | —  |
|   | b                     | 50   | 50                             | —                             | —                  | —  |
|   | c                     | 48   | 48                             | —                             | —                  | —  |
| Miasto na prawach powiatu:<br>City with powiat status:  |                       |  |                                |                               |                    |  |
| Płock.....  | a                     | 5  | 1                              | 1                             | 3                  | —  |
|   | b                     | 74   | 30                             | 20                            | 24                 | —  |
|   | c                     | 76   | 29                             | 22                            | 25                 | —  |
| <b>Podregion (Subregion) ostrołęcko-siedlecki .....</b> | <b>a</b>              | <b>9</b>   | <b>3</b>                       | <b>1</b>                      | <b>4</b>           | <b>1</b>   |
|   | <b>b</b>              | <b>271</b>   | <b>105</b>                     | <b>10</b>                     | <b>118</b>         | <b>38</b>  |
|   | <b>c</b>              | <b>220</b>   | <b>85</b>                      | <b>5</b>                      | <b>102</b>         | <b>28</b>  |
| Powiaty: Powiats:                                       |                       |  |                                |                               |                    |  |
| ostrołęcki .....  | a                     | 2  | —                              | —                             | 2                  | —  |
|   | b                     | 12   | —                              | —                             | 12                 | —  |
|   | c                     | 11   | —                              | —                             | 11                 | —  |
| ostrowski .....   | a                     | 1  | —                              | —                             | 1                  | —  |
|   | b                     | 8  | —                              | —                             | 8                  | —  |
|   | c                     | 5  | —                              | —                             | 5                  | —  |
| siedlecki.....  | a                     | 1  | 1                              | —                             | —                  | —  |
|   | b                     | 40   | 40                             | —                             | —                  | —  |
|   | c                     | 31   | 31                             | —                             | —                  | —  |

TABL. 5 (66). INSTYTUCJONALNA PIECZA ZASTĘPCZA W 2012 R. (cd.)

Stan w dniu 31 XII  
 INSTITUTIONAL FOSTER CARE IN 2012 (cont.)  
 As of 31 XII

| WYSZCZEGÓLNIENIE<br>SPECIFICATION                                | Placówki opiekuńczo-wychowawcze Care and education centres |                                 |                               |                    |  |
|--|--|---------------------------------|-------------------------------|--------------------|--|
|  | ogółem<br>total  | socializacyjne<br>socialization | interwencyjne<br>intervention | rodzinne<br>family | łącznie zadania<br>placówek<br>combining tasks of<br>the centres |
| <b>Podregion (Subregion) ostrołęcko-siedlecki (dok.) (cont.)</b> |  |                                 |                               |                    |  |
| Powiaty (dok.): Powiats (cont.):                                 |  |                                 |                               |                    |  |
| węgrowski.....   | a 1  | 1                               | —                             | —                  | —  |
|  | b 35   | 35                              | —                             | —                  | —  |
|  | c 30   | 30                              | —                             | —                  | —  |
| wyszkowski.....  | a 1  | —                               | —                             | —                  | 1  |
|  | b 38   | —                               | —                             | —                  | 38   |
|  | c 28   | —                               | —                             | —                  | 28   |
| Miasta na prawach powiatu:<br>Cities with powiat status:         |  |                                 |                               |                    |  |
| Ostrołęka.....   | a 1  | —                               | 1                             | —                  | —  |
|  | b 10   | —                               | 10                            | —                  | —  |
|  | c 5  | —                               | 5                             | —                  | —  |
| Siedlce.....   | a 2  | 1                               | —                             | 1                  | —  |
|  | b 128  | 30                              | —                             | 98                 | —  |
|  | c 110  | 24                              | —                             | 86                 | —  |
| <b>Podregion (Subregion) radomski.....</b>                       | <b>a 17</b>  | <b>2</b>                        | <b>—</b>                      | <b>14</b>          | <b>1</b>   |
|  | <b>b 200</b>   | <b>74</b>                       | <b>—</b>                      | <b>82</b>          | <b>44</b>  |
|  | <b>c 202</b>   | <b>77</b>                       | <b>—</b>                      | <b>77</b>          | <b>48</b>  |
| Powiaty: Powiats:  |  |                                 |                               |                    |  |
| kozienicki.....  | a 1  | 1                               | —                             | —                  | —  |
|  | b 30   | 30                              | —                             | —                  | —  |
|  | c 32   | 32                              | —                             | —                  | —  |
| lipski.....  | a 1  | 1                               | —                             | —                  | —  |
|  | b 44   | 44                              | —                             | —                  | —  |
|  | c 45   | 45                              | —                             | —                  | —  |
| szydłowiecki.....  | a 1  | —                               | —                             | 1                  | —  |
|  | b 6  | —                               | —                             | 6                  | —  |
|  | c 6  | —                               | —                             | 6                  | —  |
| Miasto na prawach powiatu:<br>City with powiat status:           |  |                                 |                               |                    |  |
| Radom.....   | a 14   | —                               | —                             | 13                 | 1  |
|  | b 120  | —                               | —                             | 76                 | 44   |
|  | c 119  | —                               | —                             | 71                 | 48   |
| <b>Podregion (Subregion) m.st. Warszawa.....</b>                 | <b>a 40</b>  | <b>28</b>                       | <b>2</b>                      | <b>6</b>           | <b>4</b>   |
|  | <b>b 862</b>   | <b>573</b>                      | <b>60</b>                     | <b>31</b>          | <b>198</b>   |
|  | <b>c 858</b>   | <b>561</b>                      | <b>75</b>                     | <b>32</b>          | <b>190</b>   |
| Miasto na prawach powiatu:<br>City with powiat status:           |  |                                 |                               |                    |  |
| m.st. Warszawa.....  | a 40   | 28                              | 2                             | 6                  | 4  |
|  | b 862  | 573                             | 60                            | 31                 | 198  |
|  | c 858  | 561                             | 75                            | 32                 | 190  |

TABL. 5 (66). INSTYTUCJONALNA PIECZA ZASTĘPCZA W 2012 R. (dok.)

Stan w dniu 31 XII  
 INSTITUTIONAL FOSTER CARE IN 2012 (cont.)  
 As of 31 XII

| WYSZCZEGÓLNIENIE<br>SPECIFICATION<br>a — placówki centres<br>b — miejsca places<br>c — wychowankowie residents | Placówki opiekuńczo-wychowawcze Care and education centres |                                |                               |                    |  |           |
|--|--|--------------------------------|-------------------------------|--------------------|--|-----------|
|  | ogółem<br>total  | sojalizacyjne<br>socialization | interwencyjne<br>intervention | rodzinne<br>family | łącznie zadania<br>placówek<br>combining tasks of<br>the centres |           |
| <b>Podregion (Subregion) warszawski wschodni ....</b>  | <b>a</b>   | <b>13</b>                      | <b>3</b>                      | <b>1</b>           | <b>8</b>   | <b>1</b>  |
|  | <b>b</b>   | <b>192</b>                     | <b>74</b>                     | <b>30</b>          | <b>58</b>  | <b>30</b> |
|  | <b>c</b>   | <b>182</b>                     | <b>67</b>                     | <b>25</b>          | <b>50</b>  | <b>40</b> |
| Powiaty: Powiats:  |  |                                |                               |                    |  |           |
| garwoliński.....   | a  | 1                              | —                             | 1                  | —  | —         |
|  | b  | 30                             | —                             | 30                 | —  | —         |
|  | c  | 25                             | —                             | 25                 | —  | —         |
| legionowski.....   | a  | 1                              | —                             | —                  | —  | 1         |
|  | b  | 30                             | —                             | —                  | —  | 30        |
|  | c  | 40                             | —                             | —                  | —  | 40        |
| miński .....   | a  | 2                              | 2                             | —                  | —  | —         |
|  | b  | 44                             | 44                            | —                  | —  | —         |
|  | c  | 37                             | 37                            | —                  | —  | —         |
| nowodworski.....   | a  | 2                              | —                             | —                  | 2  | —         |
|  | b  | 16                             | —                             | —                  | 16   | —         |
|  | c  | 11                             | —                             | —                  | 11   | —         |
| otwocki .....  | a  | 2                              | —                             | —                  | 2  | —         |
|  | b  | 14                             | —                             | —                  | 14   | —         |
|  | c  | 15                             | —                             | —                  | 15   | —         |
| wolomiński.....  | a  | 5                              | 1                             | —                  | 4  | —         |
|  | b  | 58                             | 30                            | —                  | 28   | —         |
|  | c  | 54                             | 30                            | —                  | 24   | —         |
| <b>Podregion (Subregion) warszawski zachodni ....</b>  | <b>a</b>   | <b>5</b>                       | <b>3</b>                      | —                  | <b>1</b>   | <b>1</b>  |
|  | <b>b</b>   | <b>132</b>                     | <b>72</b>                     | —                  | <b>8</b>   | <b>52</b> |
|  | <b>c</b>   | <b>120</b>                     | <b>71</b>                     | —                  | <b>6</b>   | <b>43</b> |
| Powiaty: Powiats:  |  |                                |                               |                    |  |           |
| piaseczyński.....  | a  | 1                              | —                             | —                  | —  | 1         |
|  | b  | 52                             | —                             | —                  | —  | 52        |
|  | c  | 43                             | —                             | —                  | —  | 43        |
| pruszkowski.....   | a  | 2                              | 2                             | —                  | —  | —         |
|  | b  | 28                             | 28                            | —                  | —  | —         |
|  | c  | 29                             | 29                            | —                  | —  | —         |
| sochaczewski .....   | a  | 1                              | 1                             | —                  | —  | —         |
|  | b  | 44                             | 44                            | —                  | —  | —         |
|  | c  | 42                             | 42                            | —                  | —  | —         |
| warszawski zachodni .....  | a  | 1                              | —                             | —                  | 1  | —         |
|  | b  | 8                              | —                             | —                  | 8  | —         |
|  | c  | 6                              | —                             | —                  | 6  | —         |

U w a g a. Według stanu na dzień 31 XII działał 1 interwencyjny ośrodek preadopcyjny, w którym było 20 miejsc i przebywało 23 wychowanków.  
 N o t e. As of 31 XII there were 1 pre-adoptive intervention centre, with 20 places and 23 residents.

TABL. 6 (67). **POMOC SPOŁECZNA STACJONARNA W 2012 R.**  
Stan w dniu 31 XII  
**STATIONARY SOCIAL WELFARE IN 2012**  
As of 31 XII

| WYSZCZEGÓLNIENIE<br>SPECIFICATION                               | Domy i<br>zakłady<br>(bez filii)<br><i>Homes and<br/>facilities<br/>(excluding<br/>branches)</i> | Miejsca<br>(łącznie<br>z filiami)<br><i>Places<br/>(including<br/>branches)</i> | Mieszkańcy<br>(łącznie<br>z filiami)<br><i>Residents<br/>(including<br/>branches)</i> | WYSZCZEGÓLNIENIE<br>SPECIFICATION                             | Domy i<br>zakłady<br>(bez filii)<br><i>Homes and<br/>facilities<br/>(excluding<br/>branches)</i> | Miejsca<br>(łącznie<br>z filiami)<br><i>Places<br/>(including<br/>branches)</i> | Mieszkańcy<br>(łącznie<br>z filiami)<br><i>Residents<br/>(including<br/>branches)</i> |
|---|--|---|---|---|--|---|---|
| <b>WOJEWÓDZTWO<br/>VOIVODSHIP</b>                               | <b>224</b>   | <b>14590</b>  | <b>14028</b>  | <b>Podregion (Subregion)<br/>radomski</b>                     | <b>19</b>  | <b>1596</b>   | <b>1516</b>   |
| <b>Podregion (Subregion)<br/>ciechanowsko-płocki...</b>         | <b>24</b>  | <b>1938</b>   | <b>1909</b>   | Powiaty: <i>Powiats:</i>                                      |  |   |   |
| Powiaty: <i>Powiats:</i>  |  |   |   | białobrzeski .....  | 1  | 70  | 70  |
| ciechanowski.....   | 5  | 379   | 370   | kozienicki .....  | 1  | 76  | 76  |
| gostyniński .....   | 1  | 248   | 248   | lipski.....   | 1  | 105   | 105   |
| mławski .....   | 3  | 199   | 196   | przysuski.....  | —  | —   | —   |
| plocki .....  | 7  | 714   | 715   | radomski .....  | 4  | 401   | 386   |
| płoński .....   | 1  | 40  | 37  | sztydlowiecki .....   | 1  | 94  | 77  |
| sierpecki .....   | 1  | 70  | 66  | zwoleniński .....   | 3  | 169   | 169   |
| żuromiński .....  | 1  | 65  | 65  | Miasto na prawach powiatu:<br><i>City with powiat status:</i> |  |   |   |
| Miasto na prawach powiatu:<br><i>City with powiat status:</i>   |  |   |   | Radom .....   | 8  | 681   | 633   |
| Plock.....  | 5  | 223   | 212   | <b>Podregion (Subregion)<br/>m.st. Warszawa</b>               | <b>47</b>  | <b>3163</b>   | <b>3148</b>   |
| <b>Podregion (Subregion)<br/>ostrolęcko-siedlecki ...</b>       | <b>26</b>  | <b>2149</b>   | <b>2072</b>   | Miasto na prawach powiatu:<br><i>City with powiat status:</i> |  |   |   |
| Powiaty: <i>Powiats:</i>  |  |   |   | m.st. Warszawa.....   | 47   | 3163  | 3148  |
| łosicki.....  | —  | —   | —   | <b>Podregion (Subregion)<br/>warszawski wschodni</b>          | <b>51</b>  | <b>2158</b>   | <b>2005</b>   |
| makowski .....  | 1  | 30  | 29  | Powiaty: <i>Powiats:</i>                                      |  |   |   |
| ostrolęcki .....  | 2  | 57  | 49  | garwoliński.....  | 3  | 158   | 158   |
| ostrowski .....   | —  | —   | —   | legionowski.....  | 4  | 177   | 165   |
| przasnyski .....  | 3  | 464   | 384   | miński .....  | 8  | 590   | 578   |
| pultuski .....  | 2  | 382   | 406   | nowodworski.....  | 11   | 387   | 320   |
| siedlecki .....   | 1  | 48  | 48  | otwocki.....  | 11   | 296   | 265   |
| sokołowski.....   | 2  | 169   | 165   | wolomiński .....  | 14   | 550   | 519   |
| węgrowski .....   | 4  | 84  | 85  | <b>Podregion (Subregion)<br/>warszawski zachodni</b>          | <b>57</b>  | <b>3586</b>   | <b>3378</b>   |
| wyszkowski .....  | 5  | 496   | 494   | Powiaty: <i>Powiats:</i>                                      |  |   |   |
| Miasta na prawach powiatu:<br><i>Cities with powiat status:</i> |  |   |   | grodziski .....   | 5  | 184   | 174   |
| Ostrolęka.....  | 3  | 262   | 255   | grójecki .....  | 6  | 494   | 470   |
| Siedlce .....   | 3  | 157   | 157   | piaseczyński .....  | 16   | 1134  | 1067  |
|   |  |   |   | pruszkowski .....   | 6  | 283   | 246   |
|   |  |   |   | sochaczewski .....  | 1  | 107   | 107   |
|   |  |   |   | warszawski zachodni .....                                     | 17   | 884   | 816   |
|   |  |   |   | żyrardowski .....   | 6  | 500   | 498   |

## DZIAŁ IX KULTURA. TURYSTYKA. SPORT

### Uwagi ogólne

#### Kultura

1. Do **księgozbioru** bibliotek publicznych zaliczono książki i broszury oraz gazety i czasopisma.

Za **czytelnika** uważa się osobę, która w ciągu roku sprawozdawczego została zarejestrowana w bibliotece i dokonała co najmniej jednego wypożyczenia na zewnątrz.

2. W muzeach jako **muzealia** wykazano rzeczy ruchome i nieruchomości wpisane do inwentarza muzealiów.

3. Informacje o **kinach** dotyczą działalności kin ogólnie dostępnych, tj. powołanych do publicznego udostępniania filmów w formie projekcji na seansach filmowych, bez względu na rodzaj stosowanego nośnika filmu (taśma światłoczuła, taśma magnetyczna eksploatowana w technice wideo, nośnik cyfrowy). Wśród kin stałych wyróżnia się: **minipleksy** — posiadające od 3 do 7 sal i **multipleksy** — posiadające 8 sal i więcej.

Zwraca się uwagę, że do kin na wsi zalicza się również mini- i multipleksy otwierane w centrach handlowych zlokalizowanych na obrzeżach wielkich miast.

#### Turystyka

1. **Termin turystyka** — zgodnie z rozporządzeniem Parlamentu Europejskiego i Rady (UE) Nr 692/2011 obowiązującym od 2012 r. — oznacza czynności odwiedzających, którzy podejmują podróż do głównego miejsca docelowego położonego poza ich zwykłym otoczeniem, na okres krótszy niż 1 rok, w dowolnym głównym celu (służbowym lub osobistym, w tym wypoczynkowym) innym niż zatrudnienie przez podmiot miejscowy.

2. **Baza noclegowa turystyki** dotyczy turystycznych obiektów noclegowych, tj. obejmuje obiekty hotelowe i pozostałe obiekty łącznie z pokojami gościnnymi i kwaterami agroturystycznymi.

3. W informacjach o **obiekтах i miejscach noclegowych turystyki** nie uwzględnia się obiektów i miejsc w obiektach przejściowo nieczynnych z powodu przebudowy, remontu itp.

#### Sport

**Ćwiczący oraz trenerzy i instruktorzy sportowi** w układzie podregionów i powiatów liczeni są tylko jeden raz, pomimo że trenują lub pracują w więcej niż jednej sekcji sportowej.

## CHAPTER IX CULTURE. TOURISM. SPORT

### General notes

#### Culture

1. *Books and pamphlets as well as newspapers and magazines constitute the collection of public libraries.*

*A borrower is a person who in the course of a reporting year was registered at a library and checked out at least one item.*

2. *Movable subjects and real estate registered in exhibit inventory are presented as exhibits in museums.*

3. *Information regarding cinemas concerns the activity of public cinemas, i.e., established for the purpose of public film screenings, regardless of the film carrier used (light-sensitive and magnetic tape and digital). Among fixed cinemas one can distinguish miniplexes — equipped with 3 to 7 screens and multiplexes — equipped with 8 screens and more.*

*Please pay attention that cinemas in rural areas include also mini- and multiplexes opened in shopping centres located on outskirts of large cities.*

#### Tourism

1. *Tourism, in accordance with the Regulation No. 692/2011 of the European Parliament and of the Council (EU) in force since 2012, means the activity of visitors taking a trip to a main destination outside their usual environment, for less than a 1 year, for any main purpose (business or personal purpose, including leisure) other than to be employed by a resident entity in the place visited.*

2. *Tourist accommodation establishments include hotels and similar facilities and other facilities including rooms for rent and agrotourism lodgings.*

3. *Facilities and places temporarily unavailable due to expansion, renovation, etc., are not included in data regarding facilities and the number of beds for tourists.*

#### Sport

*The persons practising sports as well as coaches and sports instructors by subregions and powiats persons are counted only once, despite that, they are exercising or working in more than one sport section.*

## Kultura

### Culture

TABL. 1 (68). **BIBLIOTEKI PUBLICZNE (z filiami) W 2012 R.**  
**PUBLIC LIBRARIES (with branches) IN 2012**

| WYSZCZEGÓLNIENIE<br>SPECIFICATION                          | Biblioteki <sup>a</sup><br>Libraries <sup>a</sup> | Punkty<br>biblioteczne <sup>a</sup><br>Library service<br>points <sup>a</sup> | Księgozbiór <sup>a</sup><br>w tys. wol.<br>Collection <sup>a</sup><br>in thous. vol. | Czytelnicy <sup>b</sup><br>Borrowers <sup>b</sup> | Wypożyczenia <sup>bc</sup><br>Loans <sup>bc</sup> |  | Liczba ludności<br>na 1 placówkę<br>biblioteczną <sup>a</sup><br>Number of<br>population per<br>library<br>institution <sup>a</sup> |
|--|---|---|--|---|---|--|---|
|  |   |   |  |   | w tys. wol.<br>in thous. vol.                     | na 1 czytelnika<br>w wol.<br>per borrower<br>in vol. |   |
| <b>WOJEWÓDZTWO</b> .....<br><i>VOIVODSHIP</i>              | <b>969</b>  | <b>125</b>  | <b>17326,6</b>   | <b>963521</b>                                     | <b>15438,9</b>                                    | <b>16,0</b>  | <b>4846</b>   |
| <b>PODREGION (SUBREGION)</b><br><b>CIECHANOWSKO-PŁOCKI</b> | <b>146</b>  | <b>6</b>  | <b>2260,4</b>  | <b>98389</b>                                      | <b>1700,1</b>                                     | <b>17,3</b>  | <b>4143</b>   |
| <b>Powiat ciechanowski</b> .....                           | <b>19</b>   | <b>1</b>  | <b>353,8</b>   | <b>14511</b>                                      | <b>338,9</b>                                      | <b>23,4</b>  | <b>4562</b>   |
| Gmina miejska: <i>Urban gmina:</i>                         |   |   |  |   |   |  |   |
| Ciechanów.....   | 5   | 1   | 174,5  | 9872  | 248,2   | 25,1   | 7496  |
| Gmina miejsko-wiejska:<br><i>Urban-rural gmina:</i>        |   |   |  |   |   |  |   |
| Głinojeck.....   | 3   | —   | 33,0   | 934   | 12,2  | 13,1   | 2717  |
| Gminy wiejskie: <i>Rural gminas:</i>                       |   |   |  |   |   |  |   |
| Ciechanów.....   | 1   | —   | 14,5   | 209   | 6,4   | 30,4   | 6799  |
| Golymin-Ośrodek.....                                       | 1   | —   | 14,5   | 483   | 8,8   | 18,3   | 3966  |
| Grudusk.....   | 2   | —   | 23,8   | 310   | 5,2   | 16,8   | 1929  |
| Ojrzeń.....  | 1   | —   | 15,5   | 630   | 11,8  | 18,7   | 4409  |
| Opinogóra Górna.....                                       | 2   | —   | 26,9   | 476   | 11,3  | 23,6   | 2998  |
| Regimin.....   | 2   | —   | 27,9   | 966   | 24,6  | 25,5   | 2557  |
| Sońsk.....   | 2   | —   | 23,1   | 631   | 10,4  | 16,5   | 3988  |
| <b>Powiat gostyniński</b> .....                            | <b>15</b>   | <b>—</b>  | <b>201,5</b>   | <b>5798</b>                                       | <b>98,9</b>                                       | <b>17,1</b>  | <b>3108</b>   |
| Gmina miejska: <i>Urban gmina:</i>                         |   |   |  |   |   |  |   |
| Gostynin.....  | 2   | —   | 61,0   | 2787  | 54,0  | 19,4   | 9603  |
| Gminy wiejskie: <i>Rural gminas:</i>                       |   |   |  |   |   |  |   |
| Gostynin.....  | 6   | —   | 67,8   | 1453  | 20,1  | 13,8   | 2031  |
| Pacyna.....  | 2   | —   | 18,3   | 345   | 5,8   | 16,8   | 1898  |
| Sanniki.....   | 2   | —   | 27,8   | 767   | 11,0  | 14,3   | 3175  |
| Szczawin Kościelny.....                                    | 3   | —   | 26,6   | 446   | 8,0   | 17,9   | 1697  |
| <b>Powiat mławski</b> .....                                | <b>17</b>   | <b>—</b>  | <b>261,4</b>   | <b>8263</b>                                       | <b>117,0</b>                                      | <b>14,2</b>  | <b>4378</b>   |
| Gmina miejska: <i>Urban gmina:</i>                         |   |   |  |   |   |  |   |
| Mława.....   | 3   | —   | 91,7   | 4237  | 45,2  | 10,7   | 10323   |
| Gminy wiejskie: <i>Rural gminas:</i>                       |   |   |  |   |   |  |   |
| Dzierzgowo.....  | 1   | —   | 15,9   | 365   | 6,0   | 16,4   | 3323  |
| Lipowiec Kościelny.....                                    | 2   | —   | 18,2   | 709   | 9,2   | 13,0   | 2477  |
| Radzanów.....  | 1   | —   | 14,8   | 215   | 11,7  | 54,6   | 3537  |
| Strzegowo.....   | 2   | —   | 26,0   | 782   | 18,2  | 23,3   | 3922  |
| Stupsk.....  | 3   | —   | 28,1   | 824   | 12,6  | 15,3   | 1682  |
| Szreńsk.....   | 1   | —   | 13,6   | 183   | 1,9   | 10,5   | 4421  |
| Szydłowo.....  | 1   | —   | 15,7   | 202   | 2,8   | 13,7   | 4704  |
| Wieczfnia Kościelna.....                                   | 2   | —   | 20,8   | 357   | 4,7   | 13,1   | 2111  |
| Wiśniewo.....  | 1   | —   | 16,6   | 389   | 4,6   | 11,9   | 5401  |

<sup>a</sup> Stan w dniu 31 XII. <sup>b</sup> Łącznie z punktami bibliotecznymi. <sup>c</sup> Bez wypożyczeń międzybibliotecznych.  
<sup>a</sup> As of 31 XII. <sup>b</sup> Including library service points. <sup>c</sup> Excluding interlibrary lending.

TABL. 1 (68). BIBLIOTEKI PUBLICZNE (z filiami) W 2012 R. (cd.)  
PUBLIC LIBRARIES (with branches) IN 2012 (cont.)

| WYSZCZEGÓLNIENIE<br>SPECIFICATION                                      | Biblioteki <sup>a</sup><br>Libraries <sup>a</sup> | Punkty<br>biblioteczne <sup>a</sup><br>Library service<br>points <sup>a</sup> | Księgozbiór <sup>a</sup><br>w tys. wol.<br>Collection <sup>a</sup><br>in thous. vol. | Czytelnicy <sup>b</sup><br>Borrowers <sup>b</sup> | Wypożyczenia <sup>bc</sup><br>Loans <sup>bc</sup> |  | Liczba ludności<br>na 1 placówkę<br>biblioteczną <sup>a</sup><br>Number of<br>population per<br>library<br>institution <sup>a</sup> |
|--|---|---|--|---|---|--|---|
|  |   |   |  |   | w tys. wol.<br>in thous. vol.                     | na 1 czytelnika<br>w wol.<br>per borrower<br>in vol. |   |
| <b>PODREGION (SUBREGION)<br/>CIECHANOWSKO-PŁOCKI<br/>(cd.) (cont.)</b> |   |   |  |   |   |  |   |
| <b>Powiat płocki</b> .....   | <b>33</b>   | —   | <b>412,2</b>   | <b>13554</b>                                      | <b>262,3</b>                                      | <b>19,4</b>  | <b>3360</b>   |
| Gminy miejsko-wiejskie:<br>Urban-rural gminas:                         |   |   |  |   |   |  |   |
| Drobin .....   | 2   | —   | 30,0   | 1206  | 42,0  | 34,9   | 4158  |
| Gąbin .....  | 4   | —   | 53,4   | 1373  | 25,9  | 18,9   | 2775  |
| Wyszogród .....  | 2   | —   | 37,8   | 818   | 20,1  | 24,5   | 2927  |
| Gminy wiejskie: Rural gminas:  |   |   |  |   |   |  |   |
| Bielsk .....   | 4   | —   | 41,6   | 1059  | 16,9  | 15,9   | 2283  |
| Bodzanów .....   | 2   | —   | 24,3   | 685   | 10,1  | 14,8   | 4212  |
| Brudzeń Duży .....   | 3   | —   | 23,9   | 1161  | 15,6  | 13,4   | 2730  |
| Bulkowo .....  | 3   | —   | 45,6   | 936   | 12,7  | 13,5   | 1946  |
| Łąck .....   | 2   | —   | 16,1   | 380   | 6,2   | 16,2   | 2644  |
| Mała Wieś .....  | 2   | —   | 23,7   | 947   | 15,2  | 16,1   | 3136  |
| Nowy Duninów .....   | 1   | —   | 12,2   | 458   | 7,8   | 17,0   | 3994  |
| Radzanowo .....  | 2   | —   | 26,2   | 768   | 15,0  | 19,6   | 4110  |
| Ślubice .....  | 1   | —   | 13,5   | 545   | 6,2   | 11,4   | 4591  |
| Ślupno .....   | 1   | —   | 21,9   | 1510  | 30,2  | 20,0   | 6874  |
| Stara Biała .....  | 2   | —   | 19,7   | 933   | 11,5  | 12,3   | 5623  |
| Starożyreby .....  | 2   | —   | 22,5   | 775   | 26,9  | 34,7   | 3777  |
| <b>Powiat płoński</b> .....  | <b>17</b>   | <b>4</b>  | <b>246,0</b>   | <b>11695</b>                                      | <b>187,7</b>                                      | <b>16,0</b>  | <b>4239</b>   |
| Gminy miejskie: Urban gminas:  |   |   |  |   |   |  |   |
| Płońsk .....   | 3   | 2   | 85,2   | 5694  | 104,7   | 18,4   | 4519  |
| Raciąż .....   | 2   | —   | 31,7   | 1111  | 13,6  | 12,2   | 2354  |
| Gminy wiejskie: Rural gminas:  |   |   |  |   |   |  |   |
| Baboszewo .....  | 4   | —   | 20,0   | 540   | 8,6   | 16,0   | 2044  |
| Czerwińsk nad Wisłą .....  | 1   | —   | 17,8   | 849   | 14,4  | 17,0   | 7896  |
| Dzierżążnia .....  | 1   | 1   | 12,1   | 571   | 7,3   | 12,9   | 1924  |
| Joniec .....   | 1   | —   | 6,0  | 449   | 2,2   | 5,0  | 2635  |
| Naruszewo .....  | 2   | —   | 24,7   | 896   | 11,5  | 12,8   | 3269  |
| Nowe Miasto .....  | 1   | —   | 20,1   | 706   | 12,1  | 17,1   | 4757  |
| Płońsk .....   | —   | 1   | —  | 45  | 0,5   | 11,2   | 7548  |
| Raciąż .....   | —   | —   | —  | —   | —   | —  | —   |
| Sochocin .....   | 1   | —   | 18,0   | 415   | 7,1   | 17,0   | 5910  |
| Zaluski .....  | 1   | —   | 10,5   | 419   | 5,5   | 13,2   | 5723  |
| <b>Powiat sierpecki</b> .....  | <b>18</b>   | <b>1</b>  | <b>245,8</b>   | <b>9131</b>                                       | <b>168,9</b>                                      | <b>18,5</b>  | <b>2818</b>   |
| Gmina miejska: Urban gmina:  |   |   |  |   |   |  |   |
| Sierpc .....   | 2   | —   | 92,0   | 4442  | 83,0  | 18,7   | 9316  |
| Gminy wiejskie: Rural gminas:  |   |   |  |   |   |  |   |
| Gozdowo .....  | 2   | —   | 17,6   | 876   | 16,2  | 18,4   | 3032  |
| Mochowo .....  | 3   | —   | 26,5   | 881   | 14,8  | 16,8   | 2050  |
| Rościszewo .....   | 2   | 1   | 26,2   | 425   | 10,2  | 24,0   | 1429  |
| Sierpc .....   | 4   | —   | 32,5   | 998   | 18,5  | 18,5   | 1761  |
| Szczutowo .....  | 2   | —   | 20,4   | 579   | 8,4   | 14,4   | 2214  |
| Zawidz .....   | 3   | —   | 30,6   | 930   | 17,8  | 19,2   | 2312  |

a Stan w dniu 31 XII. b Łącznie z punktami bibliotecznymi. c Bez wypożyczeń międzybibliotecznych.  
a As of 31 XII. b Including library service points. c Excluding interlibrary lending.

TABL. 1 (68). BIBLIOTEKI PUBLICZNE (z filiami) W 2012 R. (cd.)  
PUBLIC LIBRARIES (with branches) IN 2012 (cont.)

| WYSZCZEGÓLNIENIE<br>SPECIFICATION                                       | Biblioteki <sup>a</sup><br>Libraries <sup>a</sup> | Punkty<br>biblioteczne <sup>a</sup><br>Library service<br>points <sup>a</sup> | Księgozbiór <sup>a</sup><br>w tys. wol.<br>Collection <sup>a</sup><br>in thous. vol. | Czytelnicy <sup>b</sup><br>Borrowers <sup>b</sup> | Wypożyczenia <sup>bc</sup><br>Loans <sup>bc</sup> |  | Liczba ludności<br>na 1 placówkę<br>biblioteczna <sup>a</sup><br>Number of<br>population per<br>library<br>institution <sup>a</sup> |
|---|---|---|--|---|---|--|---|
|   |   |   |  |   | w tys. wol.<br>in thous. vol.                     | na 1 czytelnika<br>w wol.<br>per borrower<br>in vol. |   |
| <b>PODREGION (SUBREGION)<br/>CIECHANOWSKO-PŁOCKI<br/>(dok.) (cont.)</b> |   |   |  |   |   |  |   |
| <b>Powiat żuromiński .....</b>  | <b>12</b>   | —   | <b>120,5</b>   | <b>3834</b>                                       | <b>48,5</b>                                       | <b>12,6</b>  | <b>3358</b>   |
| Gminy miejsko-wiejskie:<br>Urban-rural gminas:                          |   |   |  |   |   |  |   |
| Biezuń .....  | 1   | —   | 15,2   | 482   | 5,0   | 10,3   | 5302  |
| Żuromin .....   | 1   | —   | 22,1   | 1205  | 15,8  | 13,1   | 14740   |
| Gminy wiejskie: Rural gminas:   |   |   |  |   |   |  |   |
| Kuczbork-Osada .....  | 4   | —   | 34,2   | 650   | 8,6   | 13,2   | 1229  |
| Lubowidz .....  | 3   | —   | 28,5   | 841   | 12,3  | 14,7   | 2387  |
| Lutocin .....   | 2   | —   | 13,3   | 424   | 5,3   | 12,4   | 2269  |
| Siemiątkowo .....   | 1   | —   | 7,2  | 232   | 1,5   | 6,7  | 3643  |
| <b>Miasto na prawach powiatu<br/>(City with powiat status)</b>          |   |   |  |   |   |  |   |
| <b>Płock .....</b>  | <b>15</b>   | —   | <b>419,1</b>   | <b>31603</b>                                      | <b>478,0</b>                                      | <b>15,1</b>  | <b>8242</b>   |
| <b>PODREGION (SUBREGION)<br/>OSTROŁĘCKO-SIEDLECKI</b>                   | <b>214</b>  | <b>29</b>   | <b>3087,4</b>  | <b>99718</b>                                      | <b>1715,7</b>                                     | <b>17,2</b>  | <b>3114</b>   |
| <b>Powiat łosicki .....</b>   | <b>13</b>   | —   | <b>126,6</b>   | <b>3111</b>                                       | <b>105,1</b>                                      | <b>33,8</b>  | <b>2485</b>   |
| Gmina miejsko-wiejska:<br>Urban-rural gmina:                            |   |   |  |   |   |  |   |
| Łosice .....  | 2   | —   | 35,8   | 946   | 49,1  | 51,9   | 5517  |
| Gminy wiejskie: Rural gminas:   |   |   |  |   |   |  |   |
| Huszwle .....   | 3   | —   | 19,9   | 372   | 8,4   | 22,5   | 993   |
| Olszanka .....  | 3   | —   | 26,9   | 563   | 10,9  | 19,3   | 1039  |
| Platerów .....  | 2   | —   | 22,3   | 456   | 7,5   | 16,4   | 2549  |
| Sarnaki .....   | 3   | —   | 21,7   | 774   | 29,3  | 37,9   | 1674  |
| Stara Kornica .....   | —   | —   | —  | —   | —   | —  | —   |
| <b>Powiat makowski .....</b>  | <b>21</b>   | <b>1</b>  | <b>262,8</b>   | <b>5677</b>                                       | <b>107,2</b>                                      | <b>18,9</b>  | <b>2129</b>   |
| Gmina miejska: Urban gmina:   |   |   |  |   |   |  |   |
| Maków Mazowiecki .....  | 2   | —   | 32,7   | 1407  | 30,1  | 21,4   | 5106  |
| Gmina miejsko-wiejska:<br>Urban-rural gmina:                            |   |   |  |   |   |  |   |
| Różan .....   | 1   | 1   | 32,7   | 642   | 12,5  | 19,4   | 2264  |
| Gminy wiejskie: Rural gminas:   |   |   |  |   |   |  |   |
| Czerwonka .....   | 1   | —   | 12,5   | 219   | 2,4   | 11,1   | 2698  |
| Karniewo .....  | 3   | —   | 28,5   | 787   | 12,0  | 15,2   | 1788  |
| Krasnosielc .....   | 4   | —   | 42,3   | 861   | 18,9  | 22,0   | 1653  |
| Młynarze .....  | 1   | —   | 14,3   | 251   | 2,8   | 11,0   | 1759  |
| Płoniawy-Bramura .....  | 3   | —   | 29,5   | 522   | 12,5  | 23,9   | 1915  |
| Rzewnie .....   | 2   | —   | 20,6   | 363   | 5,7   | 15,6   | 1355  |
| Sypniewo .....  | 2   | —   | 23,3   | 364   | 4,3   | 11,7   | 1728  |
| Szelków .....   | 2   | —   | 26,4   | 261   | 6,2   | 23,7   | 1879  |

a Stan w dniu 31 XII. b Łącznie z punktami bibliotecznymi. c Bez wypożyczeń międzybibliotecznych.  
a As of 31 XII. b Including library service points. c Excluding interlibrary lending.

TABL. 1 (68). BIBLIOTEKI PUBLICZNE (z filiami) W 2012 R. (cd.)  
 PUBLIC LIBRARIES (with branches) IN 2012 (cont.)

| WYSZCZEGÓLNIENIE<br>SPECIFICATION                                       | Biblioteki <sup>a</sup><br>Libraries <sup>a</sup> | Punkty<br>biblioteczne <sup>a</sup><br>Library service<br>points <sup>a</sup> | Księgozbiór <sup>a</sup><br>w tys. wol.<br>Collection <sup>a</sup><br>in thous. vol. | Czytelnicy <sup>b</sup><br>Borrowers <sup>b</sup> | Wypożyczenia <sup>bc</sup><br>Loans <sup>bc</sup> |  | Liczba ludności<br>na 1 placówkę<br>biblioteczną <sup>a</sup><br>Number of<br>population per<br>library<br>institution <sup>a</sup> |
|---|---|---|--|---|---|--|---|
|   |   |   |  |   | w tys. wol.<br>in thous. vol.                     | na 1 czytelnika<br>w wol.<br>per borrower<br>in vol. |   |
| <b>PODREGION (SUBREGION)<br/>OSTROŁĘCKO-SIEDLECKI<br/>(cd.) (cont.)</b> |   |   |  |   |   |  |   |
| <b>Powiat ostrołęcki .....</b>  | <b>30</b>   | —   | <b>338,0</b>   | <b>8742</b>                                       | <b>120,2</b>                                      | <b>13,7</b>  | <b>2928</b>   |
| Gmina miejsko-wiejska:<br>Urban-rural gmina:                            |   |   |  |   |   |  |   |
| Myszyniec .....   | 2   | —   | 32,6   | 980   | 11,2  | 11,5   | 5296  |
| Gminy wiejskie: Rural gminas:   |   |   |  |   |   |  |   |
| Baranowo .....  | 1   | —   | 14,5   | 591   | 8,0   | 13,6   | 6805  |
| Czarnia .....   | 2   | —   | 19,9   | 291   | 4,5   | 15,4   | 1359  |
| Czerwin .....   | 3   | —   | 32,6   | 783   | 16,8  | 21,5   | 1720  |
| Goworowo .....  | 5   | —   | 42,3   | 1293  | 15,6  | 12,1   | 1734  |
| Kadzidło .....  | 4   | —   | 39,2   | 1123  | 14,2  | 12,7   | 2863  |
| Lelis .....   | 5   | —   | 47,2   | 1323  | 15,3  | 11,6   | 1805  |
| Lyse .....  | 1   | —   | 11,7   | 198   | 2,0   | 10,2   | 8397  |
| Olszewo-Borki .....   | 2   | —   | 30,1   | 983   | 12,4  | 12,6   | 5057  |
| Rzekuń .....  | 3   | —   | 32,4   | 769   | 11,6  | 15,1   | 3320  |
| Troszyn .....   | 2   | —   | 35,4   | 408   | 8,4   | 20,6   | 2469  |
| <b>Powiat ostrowski .....</b>   | <b>18</b>   | <b>5</b>  | <b>325,0</b>   | <b>10706</b>                                      | <b>177,5</b>                                      | <b>16,6</b>  | <b>3261</b>   |
| Gmina miejska: Urban gmina:   |   |   |  |   |   |  |   |
| Ostrów Mazowiecka .....   | 3   | —   | 102,5  | 5075  | 74,4  | 14,7   | 7612  |
| Gmina miejsko-wiejska:<br>Urban-rural gmina:                            |   |   |  |   |   |  |   |
| Brok .....  | 1   | —   | 15,4   | 355   | 5,3   | 14,9   | 2934  |
| Gminy wiejskie: Rural gminas:   |   |   |  |   |   |  |   |
| Andrzejewo .....  | 1   | —   | 17,2   | 422   | 8,3   | 19,7   | 4369  |
| Boguty-Pianki .....   | 2   | —   | 24,7   | 271   | 6,1   | 22,7   | 1400  |
| Malkinia Górna .....  | 2   | —   | 46,5   | 1669  | 34,2  | 20,5   | 6065  |
| Nur .....   | 1   | —   | 8,2  | 545   | 10,1  | 18,6   | 2974  |
| Ostrów Mazowiecka .....   | 5   | 5   | 58,6   | 1209  | 18,0  | 14,9   | 1297  |
| Stary Luboń .....   | 1   | —   | 22,5   | 336   | 6,6   | 19,7   | 3878  |
| Szulborze Wielkie .....   | 1   | —   | 10,9   | 278   | 3,9   | 14,2   | 1804  |
| Wąsewo .....  | —   | —   | —  | —   | —   | —  | —   |
| Zaręby Kościelne .....  | 1   | —   | 18,5   | 546   | 10,5  | 19,3   | 3802  |
| <b>Powiat przasnyski .....</b>  | <b>18</b>   | <b>3</b>  | <b>256,1</b>   | <b>6051</b>                                       | <b>98,3</b>                                       | <b>16,2</b>  | <b>2561</b>   |
| Gmina miejska: Urban gmina:   |   |   |  |   |   |  |   |
| Przasnysz .....   | 3   | 1   | 83,0   | 2617  | 40,0  | 15,3   | 4358  |
| Gmina miejsko-wiejska:<br>Urban-rural gmina:                            |   |   |  |   |   |  |   |
| Chorzele .....  | 5   | —   | 54,1   | 1012  | 13,1  | 12,9   | 2064  |
| Gminy wiejskie: Rural gminas:   |   |   |  |   |   |  |   |
| Czernice Borowe .....   | 1   | —   | 12,0   | 302   | 4,4   | 14,5   | 3938  |
| Jednorozec .....  | 3   | —   | 27,6   | 415   | 11,3  | 27,3   | 2446  |
| Krasne .....  | 2   | —   | 28,5   | 532   | 12,3  | 23,1   | 1906  |
| Krzynowłoga Mała .....  | 1   | —   | 18,0   | 370   | 3,7   | 9,9  | 3603  |
| Przasnysz .....   | 3   | 2   | 32,9   | 803   | 13,6  | 17,0   | 1470  |

a Stan w dniu 31 XII. b Łącznie z punktami bibliotecznymi. c Bez wypożyczeń międzybibliotecznych.

a As of 31 XII. b Including library service points. c Excluding interlibrary lending.

TABL. 1 (68). BIBLIOTEKI PUBLICZNE (z filiami) W 2012 R. (cd.)  
PUBLIC LIBRARIES (with branches) IN 2012 (cont.)

| WYSZCZEGÓLNIENIE<br>SPECIFICATION                                       | Biblioteki <sup>a</sup><br>Libraries <sup>a</sup> | Punkty<br>biblioteczne <sup>a</sup><br>Library service<br>points <sup>a</sup> | Księgozbiór <sup>a</sup><br>w tys. wol.<br>Collection <sup>a</sup><br>in thous. vol. | Czytelnicy <sup>b</sup><br>Borrowers <sup>b</sup> | Wypożyczenia <sup>bc</sup><br>Loans <sup>bc</sup> |  | Liczba ludności<br>na 1 placówkę<br>biblioteczna <sup>a</sup><br>Number of<br>population per<br>library<br>institution <sup>a</sup> |
|---|---|---|--|---|---|--|---|
|   |   |   |  |   | w tys. wol.<br>in thous. vol.                     | na 1 czytelnika<br>w wol.<br>per borrower<br>in vol. |   |
| <b>PODREGION (SUBREGION)<br/>OSTROŁĘCKO-SIEDLECKI<br/>(cd.) (cont.)</b> |   |   |  |   |   |  |   |
| <b>Powiat pułtuski.....</b>   | <b>14</b>   | —   | <b>196,3</b>   | <b>7188</b>                                       | <b>124,4</b>                                      | <b>17,3</b>  | <b>3671</b>   |
| Gmina miejsko-wiejska:<br><i>Urban-rural gmina:</i>                     |   |   |  |   |   |  |   |
| Pułtusk.....  | 5   | —   | 82,9   | 4037  | 67,8  | 16,8   | 4812  |
| Gminy wiejskie: <i>Rural gminas:</i>                                    |   |   |  |   |   |  |   |
| Gzy.....  | 2   | —   | 18,8   | 297   | 5,1   | 17,2   | 1976  |
| Obryte.....   | 1   | —   | 12,1   | 421   | 6,2   | 14,8   | 4891  |
| Pokrzywnica.....  | 2   | —   | 24,0   | 696   | 13,9  | 19,9   | 2439  |
| Świercze.....   | 1   | —   | 17,9   | 526   | 8,1   | 15,4   | 4694  |
| Winnica.....  | 1   | —   | 16,3   | 423   | 8,2   | 19,4   | 4076  |
| Zatory.....   | 2   | —   | 24,4   | 788   | 15,0  | 19,1   | 2419  |
| <b>Powiat siedlecki.....</b>  | <b>25</b>   | <b>13</b>   | <b>313,0</b>   | <b>8678</b>                                       | <b>178,3</b>                                      | <b>20,5</b>  | <b>2156</b>   |
| Gmina miejsko-wiejska:<br><i>Urban-rural gmina:</i>                     |   |   |  |   |   |  |   |
| Mordy.....  | 3   | —   | 18,0   | 726   | 19,1  | 26,3   | 2051  |
| Gminy wiejskie: <i>Rural gminas:</i>                                    |   |   |  |   |   |  |   |
| Domanice.....   | 1   | —   | 7,6  | 511   | 7,4   | 14,4   | 2685  |
| Korczew.....  | 1   | —   | 13,4   | 103   | 2,6   | 24,9   | 2881  |
| Kotuń.....  | 3   | —   | 49,1   | 1579  | 32,7  | 20,7   | 2871  |
| Mokobody.....   | 2   | 1   | 33,4   | 1013  | 19,9  | 19,7   | 1705  |
| Paprotnia.....  | 1   | —   | 17,7   | 264   | 6,3   | 23,9   | 2722  |
| Przesmyki.....  | 1   | —   | 15,1   | 419   | 6,0   | 14,2   | 3554  |
| Siedlce.....  | 5   | 1   | 44,6   | 985   | 19,8  | 20,1   | 2858  |
| Skórzec.....  | 1   | 11  | 22,8   | 798   | 22,2  | 27,9   | 637   |
| Suchozębry.....   | 1   | —   | 11,1   | 118   | 6,3   | 53,1   | 4771  |
| Wiśniew.....  | 1   | —   | 16,2   | 475   | 7,2   | 15,1   | 5888  |
| Wodynie.....  | 2   | —   | 22,3   | 424   | 7,4   | 17,5   | 2313  |
| Zbuczyn.....  | 3   | —   | 41,9   | 1263  | 21,5  | 17,1   | 3373  |
| <b>Powiat sokołowski.....</b>   | <b>18</b>   | <b>1</b>  | <b>246,4</b>   | <b>7035</b>                                       | <b>104,0</b>                                      | <b>14,8</b>  | <b>2961</b>   |
| Gmina miejska: <i>Urban gmina:</i>                                      |   |   |  |   |   |  |   |
| Sokolów Podlaski.....   | 1   | —   | 65,2   | 3343  | 46,4  | 13,9   | 18732   |
| Gmina miejsko-wiejska:<br><i>Urban-rural gmina:</i>                     |   |   |  |   |   |  |   |
| Kosów Lacki.....  | 2   | 1   | 23,5   | 719   | 9,2   | 12,7   | 2179  |
| Gminy wiejskie: <i>Rural gminas:</i>                                    |   |   |  |   |   |  |   |
| Bielany.....  | 2   | —   | 18,0   | 283   | 3,4   | 12,1   | 1883  |
| Ceranów.....  | 1   | —   | 8,9  | 221   | 3,3   | 15,0   | 2370  |
| Jablonna Lacka.....   | 1   | —   | 20,4   | 365   | 7,1   | 19,5   | 4842  |
| Repki.....  | 3   | —   | 35,1   | 679   | 13,4  | 19,7   | 1892  |
| Sabnie.....   | 2   | —   | 16,4   | 264   | 2,2   | 8,5  | 1951  |
| Sokolów Podlaski.....   | 4   | —   | 39,9   | 798   | 14,7  | 18,4   | 1521  |
| Sterdyń.....  | 2   | —   | 18,9   | 363   | 4,3   | 11,8   | 2180  |

<sup>a</sup> Stan w dniu 31 XII. <sup>b</sup> Łącznie z punktami bibliotecznymi. <sup>c</sup> Bez wypożyczeń międzybibliotecznych.  
<sup>a</sup> As of 31 XII. <sup>b</sup> Including library service points. <sup>c</sup> Excluding interlibrary lending.

TABL. 1 (68). **BIBLIOTEKI PUBLICZNE (z filiami) W 2012 R. (cd.)**  
**PUBLIC LIBRARIES (with branches) IN 2012 (cont.)**

| WYSZCZEGÓLNIENIE<br><i>SPECIFICATION</i>                                 | Biblioteki <sup>a</sup><br><i>Libraries<sup>a</sup></i> | Punkty<br>biblioteczne <sup>a</sup><br><i>Library service<br/>points<sup>a</sup></i> | Księgozbiór <sup>a</sup><br>w tys. wol.<br><i>Collection<sup>a</sup><br/>in thous. vol.</i> | Czytelnicy <sup>b</sup><br><i>Borrowers<sup>b</sup></i> | Wypożyczenia <sup>bc</sup><br><i>Loans<sup>bc</sup></i> |  | Liczba ludności<br>na 1 placówkę<br>biblioteczną <sup>a</sup><br><i>Number of<br/>population per<br/>library<br/>institution<sup>a</sup></i> |
|--|---|--|---|---|---|--|--|
|  |   |  |   |   | w tys. wol.<br><i>in thous. vol.</i>                    | na 1 czytelnika<br>w wol.<br><i>per borrower<br/>in vol.</i> |  |
| <b>PODREGION (SUBREGION)<br/>OSTROŁĘCKO-SIEDLECKI<br/>(dok.) (cont.)</b> |   |  |   |   |   |  |  |
| <b>Powiat węgrowski</b> .....  | <b>26</b>   | <b>1</b>   | <b>281,8</b>  | <b>7202</b>   | <b>125,8</b>  | <b>17,5</b>  | <b>2512</b>  |
| Gmina miejska: <i>Urban gmina:</i>                                       |   |  |   |   |   |  |  |
| Węgrów .....   | 1   | —  | 65,2  | 616   | 4,4   | 7,2  | 12783  |
| Gmina miejsko-wiejska:<br><i>Urban-rural gmina:</i>                      |   |  |   |   |   |  |  |
| Łochów .....   | 4   | —  | 46,0  | 2031  | 34,4  | 16,9   | 4490   |
| Gminy wiejskie: <i>Rural gminas:</i>                                     |   |  |   |   |   |  |  |
| Grębków .....  | 2   | —  | 28,1  | 894   | 17,2  | 19,3   | 2283   |
| Korytnica.....   | 5   | 1  | 27,9  | 863   | 12,3  | 14,3   | 1085   |
| Liw .....  | 4   | —  | 28,5  | 472   | 6,7   | 14,1   | 1901   |
| Miedzna.....   | 3   | —  | 17,9  | 549   | 8,2   | 14,9   | 1356   |
| Sadowne.....   | 4   | —  | 45,9  | 1160  | 35,5  | 30,6   | 1527   |
| Stoczek.....   | 1   | —  | 3,0   | 100   | 1,5   | 14,9   | 5224   |
| Wierzbo .....  | 2   | —  | 19,4  | 517   | 5,6   | 10,8   | 1503   |
| <b>Powiat wyszkowski</b> .....   | <b>19</b>   | <b>1</b>   | <b>256,7</b>  | <b>9029</b>   | <b>168,1</b>  | <b>18,6</b>  | <b>3691</b>  |
| Gmina miejsko-wiejska:<br><i>Urban-rural gmina:</i>                      |   |  |   |   |   |  |  |
| Wyszków .....  | 6   | —  | 132,7   | 6061  | 122,2   | 20,2   | 6513   |
| Gminy wiejskie: <i>Rural gminas:</i>                                     |   |  |   |   |   |  |  |
| Brańszczyk .....   | 5   | —  | 36,9  | 848   | 17,7  | 20,9   | 1690   |
| Długosiodło.....   | 2   | 1  | 24,9  | 656   | 11,8  | 18,0   | 2652   |
| Rzażńnik.....  | 2   | —  | 20,4  | 549   | 5,2   | 9,5  | 3463   |
| Somianka .....   | 3   | —  | 25,7  | 491   | 5,0   | 10,1   | 1865   |
| Zabrodzie .....  | 1   | —  | 16,1  | 424   | 6,2   | 14,5   | 5818   |
| <b>Miasta na prawach powiatu:<br/><i>Cities with powiat status:</i></b>  |   |  |   |   |   |  |  |
| <b>Ostrołęka</b> .....   | <b>6</b>  | <b>1</b>   | <b>183,5</b>  | <b>10315</b>  | <b>99,4</b>   | <b>9,6</b>   | <b>7612</b>  |
| <b>Siedlce</b> .....   | <b>6</b>  | <b>3</b>   | <b>301,3</b>  | <b>15984</b>  | <b>307,4</b>  | <b>19,2</b>  | <b>8488</b>  |
| <b>PODREGION (SUBREGION)<br/>RADOMSKI</b> .....                          | <b>136</b>  | <b>12</b>  | <b>1672,4</b>   | <b>78564</b>  | <b>1304,9</b>   | <b>16,6</b>  | <b>4211</b>  |
| <b>Powiat białobrzegi</b> .....  | <b>10</b>   | <b>—</b>   | <b>95,0</b>   | <b>3348</b>   | <b>59,1</b>   | <b>17,7</b>  | <b>3376</b>  |
| Gminy miejsko-wiejskie:<br><i>Urban-rural gminas:</i>                    |   |  |   |   |   |  |  |
| Białobrzegi.....   | 3   | —  | 31,6  | 1455  | 23,6  | 16,2   | 3475   |
| Wyśmierzyce.....   | 1   | —  | 9,3   | 242   | 7,2   | 29,6   | 2846   |
| Gminy wiejskie: <i>Rural gminas:</i>                                     |   |  |   |   |   |  |  |
| Promna .....   | 2   | —  | 18,0  | 105   | 1,1   | 10,7   | 2824   |
| Radzanów .....   | 1   | —  | 12,2  | 475   | 7,4   | 15,7   | 3908   |
| Stara Błotnica .....   | 2   | —  | 14,9  | 524   | 10,1  | 19,2   | 2597   |
| Stromiec .....   | 1   | —  | 9,0   | 547   | 9,8   | 17,9   | 5738   |
| <b>Powiat kozienicki</b> .....   | <b>17</b>   | <b>2</b>   | <b>163,2</b>  | <b>10169</b>  | <b>150,8</b>  | <b>14,8</b>  | <b>3278</b>  |
| Gmina miejsko-wiejska:<br><i>Urban-rural gmina:</i>                      |   |  |   |   |   |  |  |
| Kozienice .....  | 8   | 1  | 85,1  | 6852  | 104,8   | 15,3   | 3404   |

a Stan w dniu 31 XII. b Łącznie z punktami bibliotecznymi. c Bez wypożyczeń międzybibliotecznych.  
a As of 31 XII. b Including library service points. c Excluding interlibrary lending.

TABL. 1 (68). BIBLIOTEKI PUBLICZNE (z filiami) W 2012 R. (cd.)  
PUBLIC LIBRARIES (with branches) IN 2012 (cont.)

| WYSZCZEGÓLNIENIE<br>SPECIFICATION                     | Biblioteki <sup>a</sup><br>Libraries <sup>a</sup> | Punkty<br>biblioteczne <sup>a</sup><br>Library service<br>points <sup>a</sup> | Księgozbiór <sup>a</sup><br>w tys. wol.<br>Collection <sup>a</sup><br>in thous. vol. | Czytelnicy <sup>b</sup><br>Borrowers <sup>b</sup> | Wypożyczenia <sup>b,c</sup><br>Loans <sup>b,c</sup> |  | Liczba ludności<br>na 1 placówkę<br>biblioteczną <sup>a</sup><br>Number of<br>population per<br>library<br>institution <sup>a</sup> |
|---|---|---|--|---|---|--|---|
|   |   |   |  |   | w tys. wol.<br>in thous. vol.                       | na 1 czytelnika<br>w wol.<br>per borrower<br>in vol. |   |
| <b>PODREGION (SUBREGION)</b>                          |   |   |  |   |   |  |   |
| <b>RADOMSKI (cd.) (cont.)</b>                         |   |   |  |   |   |  |   |
| <b>Powiat kozienicki (dok.) (cont.)</b>               |   |   |  |   |   |  |   |
| Gminy wiejskie: <i>Rural gminas:</i>                  |   |   |  |   |   |  |   |
| Garbatka-Letnisko .....                               | 2   | 1   | 21,0   | 1028  | 15,8  | 15,4   | 1748  |
| Głowaczów .....                                       | 2   | —   | 13,3   | 698   | 11,3  | 16,1   | 3730  |
| Gniewoszów .....                                      | 1   | —   | 11,4   | 448   | 4,8   | 10,7   | 4067  |
| Grabów nad Pilicą .....                               | 1   | —   | 2,7  | 239   | 2,3   | 9,5  | 3952  |
| Magnuszew .....                                       | 1   | —   | 11,8   | 379   | 5,3   | 14,1   | 6805  |
| Sieciechów .....                                      | 2   | —   | 17,8   | 525   | 6,5   | 12,4   | 2055  |
| <b>Powiat lipski .....</b>                            | <b>11</b>   | <b>1</b>  | <b>151,4</b>   | <b>5149</b>                                       | <b>126,4</b>  | <b>24,5</b>  | <b>2991</b>   |
| Gmina miejsko-wiejska:<br><i>Urban-rural gmina:</i>   |   |   |  |   |   |  |   |
| Lipsko .....  | 2   | —   | 40,7   | 1481  | 33,4  | 22,5   | 5804  |
| Gminy wiejskie: <i>Rural gminas:</i>                  |   |   |  |   |   |  |   |
| Chotcza .....   | 1   | —   | 8,6  | 399   | 10,2  | 25,6   | 2499  |
| Ciepielów .....                                       | 3   | —   | 37,6   | 898   | 15,0  | 16,7   | 1916  |
| Rzeczniów .....                                       | 3   | 1   | 37,9   | 1020  | 26,1  | 25,6   | 1159  |
| Sienno .....  | 1   | —   | 10,7   | 930   | 25,6  | 27,5   | 6098  |
| Solec nad Wisłą .....                                 | 1   | —   | 16,0   | 421   | 16,2  | 38,5   | 5304  |
| <b>Powiat przysuski .....</b>                         | <b>19</b>   | <b>—</b>  | <b>165,8</b>   | <b>5677</b>                                       | <b>93,5</b>   | <b>16,5</b>  | <b>2277</b>   |
| Gmina miejsko-wiejska:<br><i>Urban-rural gmina:</i>   |   |   |  |   |   |  |   |
| Przysucha .....                                       | 8   | —   | 63,1   | 2643  | 49,2  | 18,6   | 1555  |
| Gminy wiejskie: <i>Rural gminas:</i>                  |   |   |  |   |   |  |   |
| Borkowice .....                                       | 2   | —   | 13,1   | 428   | 6,0   | 14,1   | 2245  |
| Gielniów .....  | 1   | —   | 14,5   | 369   | 6,5   | 17,7   | 4662  |
| Klwów .....   | 1   | —   | 9,1  | 317   | 4,3   | 13,6   | 3479  |
| Odrzywół .....  | 1   | —   | 13,1   | 385   | 6,1   | 15,9   | 4028  |
| Potworów .....  | 1   | —   | 11,9   | 240   | 3,7   | 15,5   | 4300  |
| Rusinów .....   | 2   | —   | 16,8   | 599   | 8,5   | 14,3   | 2196  |
| Wieniawa .....  | 3   | —   | 24,3   | 696   | 9,1   | 13,1   | 1826  |
| <b>Powiat radomski .....</b>                          | <b>38</b>   | <b>4</b>  | <b>462,2</b>   | <b>17838</b>                                      | <b>308,8</b>  | <b>17,3</b>  | <b>3587</b>   |
| Gmina miejska: <i>Urban gmina:</i>                    |   |   |  |   |   |  |   |
| Pionki .....  | 2   | —   | 59,1   | 3495  | 52,5  | 15,0   | 9775  |
| Gminy miejsko-wiejskie:<br><i>Urban-rural gminas:</i> |   |   |  |   |   |  |   |
| Ilża .....  | 6   | 3   | 79,8   | 2691  | 44,5  | 16,6   | 1705  |
| Skaryszew .....                                       | 4   | —   | 54,7   | 1792  | 38,4  | 21,4   | 3527  |
| Gminy wiejskie: <i>Rural gminas:</i>                  |   |   |  |   |   |  |   |
| Gózd .....  | 4   | —   | 30,3   | 813   | 14,4  | 17,7   | 2102  |
| Jastrzębia .....                                      | 4   | —   | 34,4   | 671   | 11,0  | 16,4   | 1683  |
| Jedlińsk .....  | 1   | —   | 17,4   | 896   | 19,0  | 21,2   | 14064   |
| Jedlnia-Letnisko .....                                | 4   | —   | 46,1   | 1797  | 37,2  | 20,7   | 3087  |
| Kowala .....  | 4   | —   | 26,0   | 1376  | 19,8  | 14,4   | 2920  |
| Pionki .....  | 1   | —   | 14,3   | 411   | 15,7  | 38,1   | 10075   |
| Przytyk .....   | 1   | —   | 18,7   | 795   | 11,3  | 14,2   | 7325  |
| Wierzbica .....                                       | 1   | —   | 19,2   | 876   | 14,4  | 16,5   | 10086   |
| Wolanów .....   | 2   | —   | 29,8   | 770   | 14,6  | 19,0   | 4316  |
| Zakrzew .....   | 4   | 1   | 32,3   | 1455  | 16,1  | 11,0   | 2463  |

<sup>a</sup> Stan w dniu 31 XII. <sup>b</sup> Łącznie z punktami bibliotecznymi. <sup>c</sup> Bez wypożyczeń międzybibliotecznych.  
<sup>a</sup> As of 31 XII. <sup>b</sup> Including library service points. <sup>c</sup> Excluding interlibrary lending.

TABL. 1 (68). BIBLIOTEKI PUBLICZNE (z filiami) W 2012 R. (cd.)  
 PUBLIC LIBRARIES (with branches) IN 2012 (cont.)

| WYSZCZEGÓLNIENIE<br>SPECIFICATION                             | Biblioteki <sup>a</sup><br>Libraries <sup>a</sup> | Punkty<br>biblioteczne <sup>a</sup><br>Library service<br>points <sup>a</sup> | Księgozbiór <sup>a</sup><br>w tys. wol.<br>Collection <sup>a</sup><br>in thous. vol. | Czytelnicy <sup>b</sup><br>Borrowers <sup>b</sup> | Wypożyczenia <sup>bc</sup><br>Loans <sup>bc</sup> |  | Liczba ludności<br>na 1 placówkę<br>biblioteczną <sup>a</sup><br>Number of<br>population per<br>library<br>institution <sup>a</sup> |
|---|---|---|--|---|---|--|---|
|   |   |   |  |   | w tys. wol.<br>in thous. vol.                     | na 1 czytelnika<br>w wol.<br>per borrower<br>in vol. |   |
| <b>PODREGION (SUBREGION)</b>                                  |   |   |  |   |   |  |   |
| <b>RADOMSKI (dok.) (cont.)</b>                                |   |   |  |   |   |  |   |
| <b>Powiat szydłowiecki</b> .....                              | <b>12</b>   | <b>3</b>  | <b>139,0</b>   | <b>4502</b>                                       | <b>80,7</b>                                       | <b>17,9</b>  | <b>2709</b>   |
| Gmina miejsko-wiejska:  |   |   |  |   |   |  |   |
| Urban-rural gmina:  |   |   |  |   |   |  |   |
| Szydłowiec .....  | 2   | —   | 36,0   | 1585  | 34,1  | 21,5   | 9675  |
| Gminy wiejskie: Rural gminas:                                 |   |   |  |   |   |  |   |
| Chlewiska .....   | 2   | —   | 25,5   | 447   | 5,9   | 13,2   | 3092  |
| Jastrzęb .....  | 3   | —   | 29,0   | 1023  | 20,3  | 19,9   | 1744  |
| Mirów .....   | 2   | —   | 21,4   | 722   | 7,4   | 10,3   | 1952  |
| Orońsko .....   | 3   | 3   | 27,1   | 725   | 13,0  | 17,9   | 995   |
| <b>Powiat zwoleński</b> .....                                 | <b>14</b>   | <b>—</b>  | <b>145,1</b>   | <b>6447</b>                                       | <b>109,0</b>                                      | <b>16,9</b>  | <b>2648</b>   |
| Gmina miejsko-wiejska:  |   |   |  |   |   |  |   |
| Urban-rural gmina:  |   |   |  |   |   |  |   |
| Zwoleń .....  | 4   | —   | 42,2   | 3972  | 54,2  | 13,6   | 3851  |
| Gminy wiejskie: Rural gminas:                                 |   |   |  |   |   |  |   |
| Kazanów .....   | 2   | —   | 18,7   | 538   | 10,3  | 19,2   | 2326  |
| Policzna .....  | 3   | —   | 27,7   | 583   | 9,4   | 16,1   | 1922  |
| Przylęk .....   | 3   | —   | 33,7   | 854   | 21,5  | 25,2   | 2122  |
| Toczów .....  | 2   | —   | 22,8   | 500   | 13,5  | 27,1   | 2440  |
| <b>Miasto na prawach powiatu</b><br>(City with powiat status) |   |   |  |   |   |  |   |
| <b>Radom</b> .....  | <b>15</b>   | <b>2</b>  | <b>350,6</b>   | <b>25434</b>                                      | <b>376,5</b>                                      | <b>14,8</b>  | <b>12924</b>  |
| <b>PODREGION (SUBREGION)</b>                                  |   |   |  |   |   |  |   |
| <b>M.ST. WARSZAWA</b> .....                                   | <b>196</b>  | <b>66</b>   | <b>6297,3</b>  | <b>461278</b>                                     | <b>6723,7</b>                                     | <b>14,6</b>  | <b>6548</b>   |
| <b>Miasto na prawach powiatu</b><br>(City with powiat status) |   |   |  |   |   |  |   |
| <b>m.st. Warszawa</b> .....                                   | <b>196</b>  | <b>66</b>   | <b>6297,3</b>  | <b>461278</b>                                     | <b>6723,7</b>                                     | <b>14,6</b>  | <b>6548</b>   |
| <b>PODREGION (SUBREGION)</b>                                  |   |   |  |   |   |  |   |
| <b>WARSZAWSKI WSCHODNI</b>                                    | <b>150</b>  | <b>3</b>  | <b>2124,7</b>  | <b>118349</b>                                     | <b>2031,5</b>                                     | <b>17,2</b>  | <b>5185</b>   |
| <b>Powiat garwoliński</b> .....                               | <b>27</b>   | <b>2</b>  | <b>376,7</b>   | <b>15000</b>                                      | <b>246,9</b>                                      | <b>16,5</b>  | <b>3745</b>   |
| Gminy miejskie: Urban gminas:                                 |   |   |  |   |   |  |   |
| Garwolin .....  | 1   | —   | 54,4   | 3543  | 43,0  | 12,1   | 17147   |
| Łaskarzew .....   | 1   | —   | 21,1   | 702   | 13,0  | 18,5   | 4929  |
| Gminy miejsko-wiejskie:                                       |   |   |  |   |   |  |   |
| Urban-rural gminas:   |   |   |  |   |   |  |   |
| Piława .....  | 4   | —   | 50,9   | 1757  | 30,8  | 17,5   | 2691  |
| Żelechów .....  | 1   | 1   | 20,1   | 1314  | 15,6  | 11,9   | 4236  |
| Gminy wiejskie: Rural gminas:                                 |   |   |  |   |   |  |   |
| Borowie .....   | 1   | —   | 13,2   | 395   | 5,0   | 12,7   | 5234  |
| Garwolin .....  | 4   | —   | 52,7   | 1301  | 26,3  | 20,2   | 3186  |
| Górzno .....  | 1   | —   | 20,5   | 1015  | 16,9  | 16,6   | 6326  |
| Łaskarzew .....   | 3   | 1   | 24,4   | 738   | 14,8  | 20,0   | 1370  |
| Maciejowice .....   | 3   | —   | 26,0   | 803   | 16,8  | 20,9   | 2411  |
| Miastków Kościelny .....                                      | 1   | —   | 16,2   | 451   | 9,7   | 21,5   | 4974  |
| Parysów .....   | 1   | —   | 11,4   | 418   | 4,7   | 11,3   | 4061  |
| Sobolew .....   | 2   | —   | 26,1   | 1234  | 18,1  | 14,7   | 4150  |
| Trojanów .....  | 2   | —   | 20,8   | 851   | 17,3  | 20,3   | 3779  |
| Wilga .....   | 2   | —   | 18,8   | 478   | 14,9  | 31,2   | 2685  |

a Stan w dniu 31 XII. b Łącznie z punktami bibliotecznymi. c Bez wypożyczeń międzybibliotecznych.

a As of 31 XII. b Including library service points. c Excluding interlibrary lending.

TABL. 1 (68). BIBLIOTEKI PUBLICZNE (z filiami) W 2012 R. (cd.)  
PUBLIC LIBRARIES (with branches) IN 2012 (cont.)

| WYSZCZEGÓLNIENIE<br>SPECIFICATION                                       | Biblioteki <sup>a</sup><br>Libraries <sup>a</sup> | Punkty<br>biblioteczne <sup>a</sup><br>Library service<br>points <sup>a</sup> | Księgozbiór <sup>a</sup><br>w tys. wol.<br>Collection <sup>a</sup><br>in thous. vol. | Czytelnicy <sup>b</sup><br>Borrowers <sup>b</sup> | Wypożyczenia <sup>b,c</sup><br>Loans <sup>b,c</sup> |  | Liczba ludności<br>na 1 placówkę<br>biblioteczną <sup>a</sup><br>Number of<br>population per<br>library<br>institution <sup>a</sup> |
|---|---|---|--|---|---|--|---|
|   |   |   |  |   | w tys. wol.<br>in thous. vol.                       | na 1 czytelnika<br>w wol.<br>per borrower<br>in vol. |   |
| <b>PODREGION (SUBREGION)<br/>WARSZAWSKI WSCHODNI<br/>(cd.) (cont.)</b>  |   |   |  |   |   |  |   |
| <b>Powiat legionowski</b> .....   | <b>17</b>   | —   | <b>235,7</b>   | <b>16574</b>                                      | <b>344,3</b>  | <b>20,8</b>  | <b>6464</b>   |
| Gmina miejska: <i>Urban gmina:</i><br>Legionowo .....                   | 4   | —   | 86,4   | 9175  | 148,0   | 16,1   | 13527   |
| Gmina miejsko-wiejska:<br><i>Urban-rural gmina:</i><br>Serock .....     | 3   | —   | 27,9   | 1858  | 117,4   | 63,2   | 4465  |
| Gminy wiejskie: <i>Rural gminas:</i><br>Jablonna .....                  | 2   | —   | 25,6   | 1803  | 30,3  | 16,8   | 8601  |
| Nieporęt .....  | 3   | —   | 33,8   | 1440  | 24,3  | 16,8   | 4431  |
| Wielszew .....  | 5   | —   | 62,0   | 2298  | 24,3  | 10,6   | 2378  |
| <b>Powiat miński</b> .....  | <b>25</b>   | —   | <b>421,6</b>   | <b>26218</b>                                      | <b>388,3</b>  | <b>14,8</b>  | <b>5957</b>   |
| Gminy miejskie: <i>Urban gminas:</i><br>Mińsk Mazowiecki .....          | 2   | —   | 123,3  | 12855   | 185,5   | 14,4   | 19834   |
| Sulejówek .....   | 3   | —   | 43,1   | 2230  | 39,2  | 17,6   | 6443  |
| Gminy miejsko-wiejskie:<br><i>Urban-rural gminas:</i><br>Halinów .....  | 3   | —   | 30,9   | 1811  | 26,2  | 14,5   | 4923  |
| Kaluszyn .....  | 2   | —   | 25,4   | 1199  | 11,2  | 9,4  | 2997  |
| Gminy wiejskie: <i>Rural gminas:</i><br>Cegłów .....                    | 1   | —   | 24,7   | 1112  | 20,9  | 18,8   | 6184  |
| Dębe Wielkie .....  | 2   | —   | 20,4   | 1082  | 15,6  | 14,5   | 4695  |
| Dobre .....   | 1   | —   | 11,8   | 575   | 9,9   | 17,2   | 6022  |
| Jakubów .....   | 2   | —   | 19,5   | 659   | 11,1  | 16,9   | 2539  |
| Łatowicz .....  | 1   | —   | 17,8   | 614   | 11,3  | 18,4   | 5488  |
| Mińsk Mazowiecki .....  | 1   | —   | 20,5   | 733   | 11,8  | 16,1   | 14323   |
| Mrozy .....   | 2   | —   | 39,0   | 1601  | 24,6  | 15,4   | 4369  |
| Siennica .....  | 2   | —   | 19,3   | 943   | 13,5  | 14,3   | 3672  |
| Stanisławów .....   | 3   | —   | 26,1   | 804   | 7,5   | 9,4  | 2202  |
| <b>Powiat nowodworski</b> .....   | <b>14</b>   | <b>1</b>  | <b>245,0</b>   | <b>11271</b>                                      | <b>178,6</b>  | <b>15,8</b>  | <b>5221</b>   |
| Gmina miejska: <i>Urban gmina:</i><br>Nowy Dwór Mazowiecki .....        | 3   | 1   | 105,6  | 5488  | 86,4  | 15,8   | 7065  |
| Gminy miejsko-wiejskie:<br><i>Urban-rural gminas:</i><br>Nasielsk ..... | 3   | —   | 52,5   | 2473  | 30,1  | 12,2   | 6593  |
| Zakroczym .....   | 1   | —   | 9,5  | 463   | 20,0  | 43,2   | 6196  |
| Gminy wiejskie: <i>Rural gminas:</i><br>Czosnów .....                   | 4   | —   | 34,3   | 1475  | 21,6  | 14,6   | 2405  |
| Leoncin .....   | 1   | —   | 19,9   | 422   | 4,4   | 10,5   | 5473  |
| Pomieczówek .....   | 2   | —   | 23,3   | 950   | 16,0  | 16,9   | 4496  |
| <b>Powiat otwocki</b> .....   | <b>28</b>   | —   | <b>340,4</b>   | <b>18329</b>                                      | <b>333,4</b>  | <b>18,2</b>  | <b>4356</b>   |
| Gminy miejskie: <i>Urban gminas:</i><br>Józefów .....                   | 2   | —   | 54,3   | 3075  | 74,4  | 24,2   | 9974  |
| Otwock .....  | 9   | —   | 121,1  | 7254  | 134,4   | 18,5   | 4994  |
| Gmina miejsko-wiejska:<br><i>Urban-rural gmina:</i><br>Karczew .....    | 4   | —   | 35,8   | 2699  | 33,4  | 12,4   | 4010  |
| Gminy wiejskie: <i>Rural gminas:</i><br>Celestynów .....                | 2   | —   | 24,0   | 1102  | 14,8  | 13,4   | 5774  |
| Kolbiel .....   | 3   | —   | 33,4   | 1003  | 23,7  | 23,7   | 2704  |
| Osieck .....  | 3   | —   | 19,3   | 703   | 11,9  | 16,9   | 1178  |
| Sobienie-Jeziory .....  | 2   | —   | 20,5   | 942   | 21,8  | 23,2   | 3166  |
| Wiązowna .....  | 3   | —   | 32,0   | 1551  | 19,0  | 12,2   | 3840  |

<sup>a</sup> Stan w dniu 31 XII. <sup>b</sup> Łącznie z punktami bibliotecznymi. <sup>c</sup> Bez wypożyczeń międzybibliotecznych.

<sup>a</sup> As of 31 XII. <sup>b</sup> Including library service points. <sup>c</sup> Excluding interlibrary lending.

TABL. 1 (68). BIBLIOTEKI PUBLICZNE (z filiami) W 2012 R. (cd.)  
PUBLIC LIBRARIES (with branches) IN 2012 (cont.)

| WYSZCZEGÓLNIENIE<br>SPECIFICATION                                       | Biblioteki <sup>a</sup><br>Libraries <sup>a</sup> | Punkty<br>biblioteczne <sup>a</sup><br>Library service<br>points <sup>a</sup> | Księgozbiór <sup>a</sup><br>w tys. wol.<br>Collection <sup>a</sup><br>in thous. vol. | Czytelnicy <sup>b</sup><br>Borrowers <sup>b</sup> | Wypożyczenia <sup>bc</sup><br>Loans <sup>bc</sup> |  | Liczba ludności<br>na 1 placówkę<br>biblioteczną <sup>a</sup><br>Number of<br>population per<br>library<br>institution <sup>a</sup> |
|---|---|---|--|---|---|--|---|
|   |   |   |  |   | w tys. wol.<br>in thous. vol.                     | na 1 czytelnika<br>w wol.<br>per borrower<br>in vol. |   |
| <b>PODREGION (SUBREGION)<br/>WARSZAWSKI WSCHODNI<br/>(dok.) (cont.)</b> |   |   |  |   |   |  |   |
| <b>Powiat wołomiński.....</b>   | <b>39</b>   | —   | <b>505,3</b>   | <b>30957</b>                                      | <b>540,0</b>                                      | <b>17,4</b>  | <b>5786</b>   |
| Gminy miejskie: <i>Urban gminas:</i>                                    |   |   |  |   |   |  |   |
| Kobyłka.....  | 1   | —   | 29,6   | 3561  | 88,7  | 24,9   | 20458   |
| Marki.....  | 3   | —   | 67,6   | 3745  | 64,9  | 17,3   | 9429  |
| Ząbki.....  | 1   | —   | 27,1   | 3499  | 70,6  | 20,2   | 30879   |
| Zielonka.....   | 4   | —   | 50,7   | 1563  | 38,4  | 24,6   | 4349  |
| Gminy miejsko-wiejskie:<br><i>Urban-rural gminas:</i>                   |   |   |  |   |   |  |   |
| Radzymin.....   | 3   | —   | 25,5   | 2820  | 36,1  | 12,8   | 7986  |
| Tłuszcz.....  | 9   | —   | 85,8   | 3454  | 65,6  | 19,0   | 2159  |
| Wołomin.....  | 4   | —   | 85,1   | 8518  | 115,7   | 13,6   | 12871   |
| Gminy wiejskie: <i>Rural gminas:</i>                                    |   |   |  |   |   |  |   |
| Dąbrówka.....   | 2   | —   | 21,0   | 740   | 11,1  | 15,0   | 3857  |
| Jadów.....  | 3   | —   | 37,1   | 1112  | 19,1  | 17,1   | 2577  |
| Klembów.....  | 5   | —   | 41,8   | 1017  | 15,6  | 15,3   | 1882  |
| Poświętne.....  | 3   | —   | 23,1   | 623   | 6,8   | 10,9   | 2017  |
| Strachówka.....   | 1   | —   | 10,9   | 305   | 7,4   | 24,3   | 2854  |
| <b>PODREGION (SUBREGION)<br/>WARSZAWSKI ZACHODNI.....</b>               | <b>127</b>  | <b>9</b>  | <b>1884,4</b>  | <b>107223</b>                                     | <b>1963,0</b>                                     | <b>18,3</b>  | <b>5759</b>   |
| <b>Powiat grodziski.....</b>  | <b>12</b>   | <b>4</b>  | <b>147,8</b>   | <b>14053</b>                                      | <b>205,5</b>                                      | <b>14,6</b>  | <b>5470</b>   |
| Gminy miejskie: <i>Urban gminas:</i>                                    |   |   |  |   |   |  |   |
| Milanówek.....  | 1   | —   | 25,8   | 1712  | 27,7  | 16,2   | 16387   |
| Podkowa Leśna.....  | 1   | —   | 17,8   | 1399  | 32,6  | 23,3   | 3923  |
| Gmina miejsko-wiejska:<br><i>Urban-rural gmina:</i>                     |   |   |  |   |   |  |   |
| Grodzisk Mazowiecki.....  | 4   | 4   | 58,8   | 8004  | 105,2   | 13,1   | 5419  |
| Gminy wiejskie: <i>Rural gminas:</i>                                    |   |   |  |   |   |  |   |
| Baranów.....  | 3   | —   | 16,9   | 693   | 11,5  | 16,5   | 1682  |
| Jaktorów.....   | 2   | —   | 22,8   | 1236  | 20,6  | 16,7   | 5566  |
| Żabia Wola.....   | 1   | —   | 5,7  | 1009  | 7,8   | 7,8  | 7680  |
| <b>Powiat grójecki.....</b>   | <b>17</b>   | <b>3</b>  | <b>260,6</b>   | <b>10955</b>                                      | <b>174,5</b>                                      | <b>15,9</b>  | <b>4932</b>   |
| Gminy miejsko-wiejskie:<br><i>Urban-rural gminas:</i>                   |   |   |  |   |   |  |   |
| Grójec.....   | 2   | —   | 49,0   | 3432  | 55,3  | 16,1   | 12563   |
| Mogielnica.....   | 1   | —   | 13,8   | 660   | 12,1  | 18,4   | 9008  |
| Nowe Miasto nad Pilicą.....   | 1   | —   | 20,2   | 593   | 9,4   | 15,8   | 8188  |
| Warka.....  | 1   | —   | 31,7   | 2134  | 27,2  | 12,7   | 19133   |
| Gminy wiejskie: <i>Rural gminas:</i>                                    |   |   |  |   |   |  |   |
| Belsk Duży.....   | 2   | —   | 27,7   | 626   | 10,8  | 17,3   | 3321  |
| Błędów.....   | 3   | —   | 36,4   | 771   | 19,3  | 25,1   | 2574  |
| Chynów.....   | 2   | —   | 22,8   | 645   | 9,9   | 15,4   | 4855  |
| Goszczyn.....   | 1   | —   | 19,6   | 638   | 13,8  | 21,6   | 3000  |
| Jasieniec.....  | 2   | 2   | 21,1   | 827   | 9,8   | 11,9   | 1354  |
| Pniewy.....   | 2   | 1   | 18,3   | 629   | 6,8   | 10,9   | 1567  |
| <b>Powiat piaseczyński.....</b>   | <b>26</b>   | —   | <b>416,8</b>   | <b>22503</b>                                      | <b>434,7</b>                                      | <b>19,3</b>  | <b>6498</b>   |
| Gminy miejsko-wiejskie:<br><i>Urban-rural gminas:</i>                   |   |   |  |   |   |  |   |
| Góra Kalwaria.....  | 3   | —   | 54,0   | 2399  | 58,5  | 24,4   | 8567  |
| Konstancin-Jeziorna.....  | 5   | —   | 73,4   | 4201  | 84,8  | 20,2   | 4979  |
| Piaseczno.....  | 10  | —   | 186,3  | 10464   | 201,4   | 19,2   | 7501  |
| Tarczyn.....  | 2   | —   | 24,9   | 1403  | 16,0  | 11,4   | 5603  |

a Stan w dniu 31 XII. b Łącznie z punktami bibliotecznymi. c Bez wypożyczeń międzybibliotecznych.  
a As of 31 XII. b Including library service points. c Excluding interlibrary lending.

TABL. 1 (68). BIBLIOTEKI PUBLICZNE (z filiami) W 2012 R. (dok.)  
PUBLIC LIBRARIES (with branches) IN 2012 (cont.)

| WYSZCZEGÓLNIENIE<br>SPECIFICATION                                       | Biblioteki <sup>a</sup><br>Libraries <sup>a</sup> | Punkty<br>biblioteczne <sup>a</sup><br>Library service<br>points <sup>a</sup> | Księgozbiór <sup>a</sup><br>w tys. wol.<br>Collection <sup>a</sup><br>in thous. vol. | Czytelnicy <sup>b</sup><br>Borrowers <sup>b</sup> | Wypożyczenia <sup>b,c</sup><br>Loans <sup>b,c</sup> |  | Liczba ludności<br>na 1 placówkę<br>biblioteczną <sup>a</sup><br>Number of<br>population per<br>library<br>institution <sup>a</sup> |
|---|---|---|--|---|---|--|---|
|   |   |   |  |   | w tys. wol.<br>in thous. vol.                       | na 1 czytelnika<br>w wol.<br>per borrower<br>in vol. |   |
| <b>PODREGION (SUBREGION)<br/>WARSZAWSKI ZACHODNI<br/>(dok.) (cont.)</b> |   |   |  |   |   |  |   |
| <b>Powiat piaseczyński (dok.) (cont.)</b>                               |   |   |  |   |   |  |   |
| Gminy wiejskie: <i>Rural gminas:</i>                                    |   |   |  |   |   |  |   |
| Lesznowola.....   | 4   | —   | 54,6   | 3279  | 61,0  | 18,6   | 5546  |
| Prążmów.....  | 2   | —   | 23,6   | 757   | 12,9  | 17,1   | 4971  |
| <b>Powiat pruszkowski.....</b>  | <b>22</b>   | <b>—</b>  | <b>388,2</b>   | <b>24708</b>                                      | <b>400,3</b>  | <b>16,2</b>  | <b>7128</b>   |
| Gminy miejskie: <i>Urban gminas:</i>                                    |   |   |  |   |   |  |   |
| Piastów.....  | 4   | —   | 49,7   | 3519  | 60,4  | 17,2   | 5729  |
| Pruszków.....   | 9   | —   | 169,2  | 11546   | 160,1   | 13,9   | 6558  |
| Gmina miejsko-wiejska:<br><i>Urban-rural gmina:</i>                     |   |   |  |   |   |  |   |
| Brwinów.....  | 2   | —   | 39,3   | 2712  | 52,0  | 19,2   | 12193   |
| Gminy wiejskie: <i>Rural gminas:</i>                                    |   |   |  |   |   |  |   |
| Michałowice.....  | 3   | —   | 62,3   | 2148  | 46,9  | 21,8   | 5677  |
| Nadarzyn.....   | 2   | —   | 31,3   | 2383  | 36,4  | 15,3   | 6126  |
| Raszyn.....   | 2   | —   | 36,5   | 2400  | 44,6  | 18,6   | 10600   |
| <b>Powiat sochaczewski.....</b>   | <b>20</b>   | <b>1</b>  | <b>237,4</b>   | <b>11538</b>                                      | <b>223,1</b>  | <b>19,3</b>  | <b>4055</b>   |
| Gmina miejska: <i>Urban gmina:</i>                                      |   |   |  |   |   |  |   |
| Sochaczew.....  | 8   | 1   | 88,5   | 6729  | 123,8   | 18,4   | 4192  |
| Gminy wiejskie: <i>Rural gminas:</i>                                    |   |   |  |   |   |  |   |
| Brochów.....  | 2   | —   | 16,9   | 602   | 13,2  | 22,0   | 2152  |
| Ilów.....   | 1   | —   | 12,5   | 543   | 14,5  | 26,7   | 6289  |
| Młodzieszyn.....  | 2   | —   | 24,2   | 641   | 10,0  | 15,6   | 2816  |
| Nowa Sucha.....   | 1   | —   | 15,6   | 505   | 7,9   | 15,5   | 6378  |
| Rybno.....  | 1   | —   | 13,4   | 604   | 6,5   | 10,8   | 3463  |
| Sochaczew.....  | 3   | —   | 29,3   | 782   | 25,3  | 32,4   | 3341  |
| Teresin.....  | 2   | —   | 36,9   | 1132  | 21,9  | 19,3   | 5673  |
| <b>Powiat warszawski zachodni</b>                                       | <b>17</b>   | <b>1</b>  | <b>220,1</b>   | <b>13389</b>                                      | <b>357,5</b>  | <b>26,7</b>  | <b>6090</b>   |
| Gminy miejsko-wiejskie:<br><i>Urban-rural gminas:</i>                   |   |   |  |   |   |  |   |
| Błonie.....   | 5   | —   | 37,6   | 2524  | 49,9  | 19,8   | 4205  |
| Łomianki.....   | 3   | —   | 41,3   | 4047  | 80,4  | 19,9   | 8217  |
| Ożarów Mazowiecki.....  | 3   | —   | 46,7   | 1868  | 120,4   | 64,5   | 7341  |
| Gminy wiejskie: <i>Rural gminas:</i>                                    |   |   |  |   |   |  |   |
| Izabelin.....   | 1   | —   | 19,5   | 1689  | 34,8  | 20,6   | 10444   |
| Kampinos.....   | 1   | —   | 14,2   | 484   | 7,3   | 15,1   | 4245  |
| Leszno.....   | 3   | 1   | 38,7   | 1753  | 32,2  | 18,4   | 2462  |
| Stare Babice.....   | 1   | —   | 22,2   | 1024  | 32,5  | 31,8   | 17389   |
| <b>Powiat żyrardowski.....</b>  | <b>13</b>   | <b>—</b>  | <b>213,4</b>   | <b>10077</b>                                      | <b>167,3</b>  | <b>16,6</b>  | <b>5890</b>   |
| Gmina miejska: <i>Urban gmina:</i>                                      |   |   |  |   |   |  |   |
| Żyrardów.....   | 4   | —   | 110,7  | 6173  | 115,3   | 18,7   | 10330   |
| Gmina miejsko-wiejska:<br><i>Urban-rural gmina:</i>                     |   |   |  |   |   |  |   |
| Mszczonów.....  | 2   | —   | 34,2   | 1940  | 28,1  | 14,5   | 5806  |
| Gminy wiejskie: <i>Rural gminas:</i>                                    |   |   |  |   |   |  |   |
| Puszcza Mariańska.....  | 2   | —   | 30,7   | 663   | 9,8   | 14,8   | 4235  |
| Radziejowice.....   | 1   | —   | 10,5   | 448   | 4,6   | 10,2   | 5318  |
| Wisłoki.....  | 4   | —   | 27,3   | 853   | 9,5   | 11,1   | 2464  |

a Stan w dniu 31 XII. b Łącznie z punktami bibliotecznymi. c Bez wypożyczeń międzybibliotecznych.  
a As of 31 XII. b Including library service points. c Excluding interlibrary lending.

TABL. 2 (69). MUZEA W 2012 R.  
MUSEUMS IN 2012

| WYSZCZEGÓLNIENIE<br>SPECIFICATION                                 | Muzea i oddziały<br>muzealne <sup>a</sup><br>Museums with<br>branches <sup>a</sup> | Muzealia <sup>a</sup><br>Museum exhibits <sup>a</sup> | Wystawy czasowe<br>Temporary exhibitions |  | Zwiedzający muzea i wystawy<br>Museum and exhibition visitors |   |
|---|--|---|--|--|---|---|
|   |  |   | własne <sup>b</sup><br>own <sup>b</sup>  | obce <sup>c</sup><br>exterior <sup>c</sup> | ogółem<br>total   | w tym młodzież<br>szkolna <sup>d</sup><br>of which primary<br>and secondary<br>school students <sup>d</sup> |
| <b>WOJEWÓDZTWO</b><br><i>VOIVODSHIP</i>                           | <b>115</b>   | <b>2913019</b>  | <b>423</b>                               | <b>212</b>                                 | <b>6657867</b>  | <b>827825</b>   |
| <b>Podregion (Subregion)</b><br><b>ciechanowsko-plocki</b> .....  | <b>8</b>   | <b>111962</b>   | <b>41</b>                                | <b>28</b>                                  | <b>164004</b>   | <b>43470</b>  |
| Powiaty: <i>Poviats:</i>  |  |   |  |  |   |   |
| ciechanowski.....   | 3  | 14991   | 21                                       | 12   | 26675   | 6264  |
| gostyniński.....  | —  | —   | —  | —  | —   | —   |
| mławski.....  | 1  | 16304   | 4  | 4  | 9199  | 3037  |
| plocki.....   | —  | —   | —  | —  | —   | —   |
| płoński.....  | —  | —   | —  | —  | —   | —   |
| sierpecki.....  | 1  | 15714   | 5  | —  | 52032   | 13009   |
| żuromiński.....   | 1  | —   | 2  | 2  | 1666  | 709   |
| Miasto na prawach powiatu:<br><i>City with powiat status:</i>     |  |   |  |  |   |   |
| Plock.....  | 2  | 64953   | 9  | 10   | 74432   | 20451   |
| <b>Podregion (Subregion)</b><br><b>ostrołęcko-siedlecki</b> ..... | <b>10</b>  | <b>39919</b>  | <b>37</b>                                | <b>22</b>                                  | <b>103735</b>   | <b>54346</b>  |
| Powiaty: <i>Poviats:</i>  |  |   |  |  |   |   |
| łosicki.....  | —  | —   | —  | —  | —   | —   |
| makowski.....   | 1  | 1007  | 3  | —  | 1200  | 800   |
| ostrołęcki.....   | 1  | —   | —  | —  | 7400  | 4854  |
| ostrowski.....  | —  | —   | —  | —  | —   | —   |
| przasnyski.....   | 1  | —   | 10                                       | —  | 2767  | 1424  |
| pultuski.....   | 1  | 7016  | —  | —  | 7165  | 4664  |
| siedlecki.....  | 1  | —   | —  | —  | 641   | 407   |
| sokołowski.....   | 1  | —   | 2  | 3  | 51682   | 31823   |
| węgrowski.....  | 2  | 3802  | 2  | 8  | 14219   | 3576  |
| wyszkowski.....   | —  | —   | —  | —  | —   | —   |
| Miasta na prawach powiatu:<br><i>Cities with powiat status:</i>   |  |   |  |  |   |   |
| Ostrołęka.....  | 1  | 16038   | 8  | 5  | 11490   | 4438  |
| Siedlce.....  | 1  | 12056   | 12                                       | 6  | 7171  | 2360  |

a Stan w dniu 31 XII. b W kraju. c Krajowe i z zagranicy. d Zwiedzająca muzea w zorganizowanych grupach.  
a As of 31 XII. b In Poland. c Domestic and foreign. d Visiting museums in organized groups.

TABL. 2 (69). MUZEA W 2012 R. (dok.)  
MUSEUMS IN 2012 (cont.)

| WYSZCZEGÓLNIENIE<br>SPECIFICATION                             | Muzea i oddziały<br>muzealne <sup>a</sup><br>Museums with<br>branches <sup>a</sup> | Muzealia <sup>a</sup><br>Museum exhibits <sup>a</sup> | Wystawy czasowe<br>Temporary exhibitions |  | Zwiedzający muzea i wystawy<br>Museum and exhibition visitors |   |
|---|--|---|--|--|---|---|
|   |  |   | własne <sup>b</sup><br>own <sup>b</sup>  | obce <sup>c</sup><br>exterior <sup>c</sup> | ogółem<br>total   | w tym młodzież<br>szkolna <sup>d</sup><br>of which primary<br>and secondary<br>school students <sup>d</sup> |
| <b>Podregion (Subregion)<br/>radomski</b> .....               | <b>12</b>  | <b>49010</b>  | <b>45</b>                                | <b>17</b>                                  | <b>140794</b>   | <b>37926</b>  |
| Powiaty: <i>Powiaty:</i>                                      |  |   |  |  |   |   |
| białobrzeski.....   | —  | —   | —  | —  | —   | —   |
| kozienicki.....   | 2  | 4408  | 5  | 2  | 9270  | 4664  |
| lipski.....   | —  | —   | —  | —  | —   | —   |
| przysuski.....  | 1  | —   | 3  | 2  | 3740  | 1778  |
| radomski.....   | 2  | 1908  | 4  | —  | 11950   | 1547  |
| sztydlowiecki.....  | 2  | 2093  | 7  | —  | 15313   | 1569  |
| zwoleński.....  | 2  | 299   | 2  | 1  | 31247   | 11716   |
| Miasto na prawach powiatu:<br><i>City with powiat status:</i> |  |   |  |  |   |   |
| Radom.....  | 3  | 40302   | 24                                       | 12   | 69274   | 16652   |
| <b>Podregion (Subregion)<br/>m.st. Warszawa</b> .....         | <b>61</b>  | <b>2676239</b>  | <b>264</b>                               | <b>113</b>                                 | <b>5955521</b>  | <b>635049</b>   |
| Miasto na prawach powiatu:<br><i>City with powiat status:</i> |  |   |  |  |   |   |
| m.st. Warszawa.....   | 61   | 2676239   | 264                                      | 113  | 5955521   | 635049  |
| <b>Podregion (Subregion)<br/>warszawski wschodni</b> .....    | <b>10</b>  | <b>4017</b>   | <b>11</b>                                | <b>14</b>                                  | <b>49327</b>  | <b>15975</b>  |
| Powiaty: <i>Powiaty:</i>                                      |  |   |  |  |   |   |
| garwoliński.....  | 1  | 475   | —  | —  | 1400  | 650   |
| legionowski.....  | 1  | 1364  | 2  | 2  | 7169  | 2073  |
| miński.....   | 4  | 1553  | —  | 12   | 12699   | 1362  |
| nowodworski.....  | 1  | —   | —  | —  | 20423   | 10000   |
| otwocki.....  | 1  | —   | —  | —  | 4976  | 1500  |
| wolomiński.....   | 2  | 625   | 9  | —  | 2660  | 390   |
| <b>Podregion (Subregion)<br/>warszawski zachodni</b> .....    | <b>14</b>  | <b>31872</b>  | <b>25</b>                                | <b>18</b>                                  | <b>244486</b>   | <b>41059</b>  |
| Powiaty: <i>Powiaty:</i>                                      |  |   |  |  |   |   |
| grodziski.....  | 1  | 4129  | 1  | 3  | 3668  | 351   |
| grójecki.....   | 2  | 3061  | 6  | —  | 1509  | 825   |
| piaseczyński.....   | 1  | —   | —  | —  | 7588  | 7588  |
| pruszkowski.....  | 2  | 10517   | —  | 4  | 3821  | 1318  |
| sochaczewski.....   | 4  | 4510  | 8  | 5  | 208425  | 20343   |
| warszawski zachodni.....                                      | 2  | 371   | 4  | —  | 14049   | 7954  |
| żyrardowski.....  | 2  | 9284  | 6  | 6  | 5426  | 2680  |

a Stan w dniu 31 XII. b W kraju. c Krajowe i z zagranicy. d Zwiedzająca muzea w zorganizowanych grupach.  
a As of 31 XII. b In Poland. c Domestic and foreign. d Visiting museums in organized groups.

TABL. 3 (70). KINA STAŁE W 2012 R.  
FIXED CINEMAS IN 2012

| WYSZCZEGÓLNIENIE<br>SPECIFICATION                                | Kina <sup>a</sup><br>Cinemas <sup>a</sup> | Miejsca na<br>widowni <sup>a</sup><br>Seats <sup>a</sup> | Ludność<br>na 1 miejsce <sup>a</sup><br>Population<br>per seat <sup>a</sup> | Seanse<br>Screenings | Widzowie Audience |  |                             |
|--|---|--|---|----------------------|-------------------|--|-----------------------------|
|  |   |  |   |                      | ogółem<br>total   | na 1000 ludności<br>per 1000<br>population | na 1 seans<br>per screening |
| <b>WOJEWÓDZTWO.....</b><br><i>VOIVODSHIP</i>                     | <b>60<sup>b</sup></b>                     | <b>44699</b>   | <b>119</b>  | <b>292789</b>        | <b>8197222</b>    | <b>1549</b>                                | <b>28</b>                   |
| <b>Podregion (Subregion)</b><br><b>ciechanowsko-plocki.....</b>  | <b>8</b>                                  | <b>3626</b>  | <b>174</b>  | <b>11418</b>         | <b>362183</b>     | <b>575</b>                                 | <b>32</b>                   |
| Powiaty: <i>Poviats:</i>   |   |  |   |                      |                   |  |                             |
| ciechanowski.....  | 1   | 386  | 236   | 707                  | 15932             | 175  | 23                          |
| gostyniński.....   | 1   | 390  | 120   | 100                  | 1586              | 34   | 16                          |
| mławski.....   | 1   | 268  | 278   | 345                  | 9857              | 132  | 29                          |
| plocki.....  | —   | —  | —   | —                    | —                 | —  | —                           |
| pioński.....   | 1   | 387  | 230   | 264                  | 8775              | 99   | 33                          |
| sierpecki.....   | 1   | 298  | 180   | 280                  | 15372             | 287  | 55                          |
| żuromiński.....  | 1   | 172  | 234   | 129                  | 2758              | 68   | 21                          |
| Miasto na prawach powiatu:<br><i>City with powiat status:</i>    |   |  |   |                      |                   |  |                             |
| Plock.....   | 2   | 1725   | 72  | 9593                 | 307903            | 2482                                       | 32                          |
| <b>Podregion (Subregion)</b><br><b>ostrolęcko-siedlecki.....</b> | <b>10</b>                                 | <b>3173</b>  | <b>238</b>  | <b>10645</b>         | <b>414316</b>     | <b>547</b>                                 | <b>39</b>                   |
| Powiaty: <i>Poviats:</i>   |   |  |   |                      |                   |  |                             |
| łosicki.....   | 1   | 256  | 126   | 46                   | 798               | 25   | 17                          |
| makowski.....  | 1   | 250  | 187   | 90                   | 3175              | 68   | 35                          |
| ostrolęcki.....  | —   | —  | —   | —                    | —                 | —  | —                           |
| ostrowski.....   | 1   | 200  | 375   | 407                  | 11192             | 149  | 27                          |
| przasnyski.....  | 1   | 256  | 210   | 119                  | 1751              | 32   | 15                          |
| pultuski.....  | 1   | 225  | 228   | 376                  | 6479              | 126  | 17                          |
| siedlecki.....   | —   | —  | —   | —                    | —                 | —  | —                           |
| sokolowski.....  | 1   | 363  | 155   | 232                  | 7492              | 133  | 32                          |
| węgrowski.....   | 1   | 280  | 242   | 337                  | 11613             | 171  | 34                          |
| wyszkowski.....  | 1   | 53   | 1393  | 138                  | 3560              | 48   | 26                          |
| Miasta na prawach powiatu:<br><i>Cities with powiat status:</i>  |   |  |   |                      |                   |  |                             |
| Ostrolęka.....   | 1   | 385  | 138   | 1746                 | 124831            | 2339                                       | 71                          |
| Siedlce.....   | 1   | 905  | 84  | 7154                 | 243425            | 3182                                       | 34                          |

<sup>a</sup> Stan w dniu 31 XII. <sup>b</sup> W tym 11 minipleksów i 9 multipleksów.  
<sup>a</sup> As of 31 XII. <sup>b</sup> Of which 11 miniplexes and 9 multiplexes.

TABL. 3 (70). **KINA STAŁE W 2012 R. (dok.)**  
*FIXED CINEMAS IN 2012 (cont.)*

| WYSZCZEGÓLNIENIE<br><i>SPECIFICATION</i>                      | Kina <sup>a</sup><br><i>Cinemas<sup>a</sup></i> | Miejsca na<br>widowni <sup>a</sup><br><i>Seats<sup>a</sup></i> | Ludność<br>na 1 miejsce <sup>a</sup><br><i>Population<br/>per seat<sup>a</sup></i> | Seanse<br><i>Screenings</i> | Widzowie <i>Audience</i> |  |                                    |
|---|---|--|--|-----------------------------|--------------------------|--|------------------------------------|
|   |   |  |  |                             | ogółem<br><i>total</i>   | na 1000 ludności<br><i>per 1000<br/>population</i> | na 1 seans<br><i>per screening</i> |
| <b>Podregion (Subregion)<br/>radomski.....</b>                | <b>4</b>  | <b>2745</b>  | <b>227</b>   | <b>19626</b>                | <b>461351</b>            | <b>740</b>   | <b>24</b>                          |
| Powiaty: <i>Powiats:</i>                                      |   |  |  |                             |                          |  |                                    |
| białobrzeski.....   | —   | —  | —  | —                           | —                        | —  | —                                  |
| kozienicki.....   | —   | —  | —  | —                           | —                        | —  | —                                  |
| lipski.....   | —   | —  | —  | —                           | —                        | —  | —                                  |
| przysuski.....  | 1   | 120  | 361  | 6                           | 560                      | 13   | 93                                 |
| radomski.....   | —   | —  | —  | —                           | —                        | —  | —                                  |
| szydłowiecki.....   | —   | —  | —  | —                           | —                        | —  | —                                  |
| zwoleński.....  | —   | —  | —  | —                           | —                        | —  | —                                  |
| Miasto na prawach powiatu:<br><i>City with powiat status:</i> |   |  |  |                             |                          |  |                                    |
| Radom.....  | 3   | 2625   | 84   | 19620                       | 460791                   | 2094   | 23                                 |
| <b>Podregion (Subregion)<br/>m.st. Warszawa.....</b>          | <b>24</b>                                       | <b>30065</b>   | <b>57</b>  | <b>227313</b>               | <b>6363466</b>           | <b>3718</b>  | <b>28</b>                          |
| Miasto na prawach powiatu:<br><i>City with powiat status:</i> |   |  |  |                             |                          |  |                                    |
| m.st. Warszawa.....   | 24  | 30065  | 57   | 227313                      | 6363466                  | 3718   | 28                                 |
| <b>Podregion (Subregion)<br/>warszawski wschodni.....</b>     | <b>5</b>  | <b>1048</b>  | <b>757</b>   | <b>1179</b>                 | <b>62710</b>             | <b>79</b>  | <b>53</b>                          |
| Powiaty: <i>Powiats:</i>                                      |   |  |  |                             |                          |  |                                    |
| garwoliński.....  | 1   | 252  | 431  | 719                         | 35620                    | 328  | 50                                 |
| legionowski.....  | 1   | 50   | 2198   | 40                          | 500                      | 5  | 13                                 |
| miński.....   | —   | —  | —  | 51                          | 1792                     | 12   | 35                                 |
| nowodworski.....  | 1   | 165  | 475  | 229                         | 9974                     | 128  | 44                                 |
| otwocki.....  | 1   | 181  | 674  | 17                          | 824                      | 7  | 48                                 |
| wolomiński.....   | 1   | 400  | 564  | 123                         | 14000                    | 62   | 114                                |
| <b>Podregion (Subregion)<br/>warszawski zachodni.....</b>     | <b>9</b>  | <b>4042</b>  | <b>194</b>   | <b>22608</b>                | <b>533196</b>            | <b>684</b>   | <b>24</b>                          |
| Powiaty: <i>Powiats:</i>                                      |   |  |  |                             |                          |  |                                    |
| grodziski.....  | 1   | 375  | 233  | 1408                        | 66879                    | 769  | 47                                 |
| grójecki.....   | 1   | 272  | 363  | 235                         | 11039                    | 112  | 47                                 |
| piaseczyński.....   | 1   | 105  | 1609   | 57                          | 1241                     | 7  | 22                                 |
| pruszkowski.....  | 2   | 2271   | 69   | 18766                       | 413476                   | 2645   | 22                                 |
| sochaczewski.....   | 1   | 273  | 312  | 663                         | 13091                    | 154  | 20                                 |
| warszawski zachodni.....                                      | 1   | 240  | 457  | 769                         | 15534                    | 143  | 20                                 |
| żyrardowski.....  | 2   | 506  | 151  | 710                         | 11936                    | 156  | 17                                 |

<sup>a</sup> Stan w dniu 31 XII.  
*a As of 31 XII.*

## Turystyka

### Tourism

TABL. 4 (71). BAZA NOCLEGOWA TURYSTYKI<sup>a</sup> W 2012 R.  
TOURIST ACCOMMODATION ESTABLISHMENTS<sup>a</sup> IN 2012

| WYSZCZEGÓLNIENIE<br>SPECIFICATION                                 | Obiekty <sup>b</sup><br>Facilities <sup>b</sup> | Miejsca noclegowe <sup>b</sup><br>Number of beds <sup>b</sup> |  | Korzystający z noclegów<br>Tourists accommodated |  | Udzielone noclegi<br>Nights spent (overnight stay) |  |
|---|---|---|--|--|--|--|--|
|   |   | ogółem<br>total   | w tym<br>caloroczne<br>of which open<br>all year | ogółem<br>total                                  | w tym turyści<br>zagraniczni<br>of which foreign<br>tourists | ogółem<br>total                                    | w tym turystom<br>zagranicznym<br>of which foreign<br>tourists |
| <b>WOJEWÓDZTWO</b> .....<br><i>VOIVODSHIP</i>                     | <b>466</b>                                      | <b>45764</b>  | <b>41749</b>                                     | <b>3375976</b>                                   | <b>1076866</b>   | <b>5898844</b>                                     | <b>1963925</b>   |
| <b>Podregion (Subregion)</b><br><b>ciechanowsko-plocki</b> .....  | <b>65</b>                                       | <b>3126</b>   | <b>2429</b>                                      | <b>96216</b>                                     | <b>6390</b>  | <b>180928</b>                                      | <b>12943</b>   |
| Powiaty: <i>Powiats:</i>  |   |   |  |  |  |  |  |
| ciechanowski.....   | 9   | 353   | 353  | 9102   | 560  | 18942  | 1185   |
| gostyniński.....  | 2   | 136   | 36   | 2839   | 101  | 5944   | 278  |
| mlawski.....  | 4   | 160   | 148  | 4913   | 485  | 11043  | 807  |
| plocki.....   | 22  | 1304  | 781  | 32884  | 510  | 69092  | 795  |
| płoński.....  | 6   | 280   | 260  | 12138  | 888  | 19971  | 1250   |
| sierpecki.....  | 7   | 198   | 171  | 6308   | —  | 8272   | —  |
| żuromiński.....   | 2   | 28  | 13   | 107  | —  | 398  | —  |
| Miasto na prawach powiatu:<br><i>City with powiat status:</i>     |   |   |  |  |  |  |  |
| Plock.....  | 13  | 667   | 667  | 27925  | 3846   | 47266  | 8628   |
| <b>Podregion (Subregion)</b><br><b>ostrolęcko-siedlecki</b> ..... | <b>67</b>                                       | <b>4484</b>   | <b>2394</b>                                      | <b>114320</b>                                    | <b>14863</b>   | <b>233684</b>                                      | <b>33978</b>   |
| Powiaty: <i>Powiats:</i>  |   |   |  |  |  |  |  |
| łosicki.....  | 13  | 1218  | 174  | 9256   | 104  | 30638  | 1183   |
| makowski.....   | 4   | 105   | 105  | 1611   | 28   | 4224   | 211  |
| ostrolęcki.....   | 4   | 146   | 146  | 5886   | 636  | 10038  | 1748   |
| ostrowski.....  | 7   | 352   | 318  | 10328  | 1990   | 25775  | 2033   |
| przasnyski.....   | 5   | 74  | 71   | 5555   | 153  | 8504   | 821  |
| pultuski.....   | 4   | 251   | 251  | 13284  | 2682   | 26378  | 9540   |
| siedlecki.....  | 6   | 163   | 163  | 7148   | 699  | 13170  | 1462   |
| sokołowski.....   | 3   | 54  | 54   | 2574   | 102  | 3162   | 109  |
| węgrowski.....  | 6   | 494   | 136  | 9228   | 174  | 16987  | 636  |
| wyszkowski.....   | 5   | 488   | 430  | 25052  | 4673   | 39038  | 5317   |
| Miasta na prawach powiatu:<br><i>Cities with powiat status:</i>   |   |   |  |  |  |  |  |
| Ostrolęka.....  | 4   | 299   | 145  | 9235   | 1377   | 23148  | 6305   |
| Siedlce.....  | 6   | 840   | 401  | 15163  | 2245   | 32622  | 4613   |

<sup>a</sup> Dotyczy obiektów posiadających 10 i więcej miejsc noclegowych. <sup>b</sup> Stan w dniu 31 VII.  
<sup>a</sup> Concern establishments possessing 10 and more bed places. <sup>b</sup> As of 31 VII.

TABL. 4 (71). BAZA NOCLEGOWA TURYSTYKI<sup>a</sup> W 2012 R. (dok.)  
TOURIST ACCOMMODATION ESTABLISHMENTS<sup>a</sup> IN 2012 (cont.)

| WYSZCZEGÓLNIENIE<br>SPECIFICATION                         | Obiekty <sup>b</sup><br>Facilities <sup>b</sup> | Miejsca noclegowe <sup>b</sup><br>Number of beds <sup>b</sup> |  | Korzystający z noclegów<br>Tourists accommodated |  | Udzielone noclegi<br>Nights spent (overnight stay) |  |
|---|---|---|--|--|--|--|--|
|   |   | ogółem<br>total   | w tym<br>całoroczne<br>of which open<br>all year | ogółem<br>total                                  | w tym turyści<br>zagraniczni<br>of which foreign<br>tourists | ogółem<br>total                                    | w tym turystom<br>zagranicznym<br>of which foreign<br>tourists |
| <b>Podregion (Subregion)<br/>radomski.....</b>            | <b>46</b>                                       | <b>2290</b>   | <b>2068</b>                                      | <b>90161</b>                                     | <b>10141</b>   | <b>178881</b>                                      | <b>24065</b>   |
| Powiaty: Powiats:   |   |   |  |  |  |  |  |
| bialobrzezki.....   | 4   | 82  | 82   | 4026   | 208  | 4591   | 246  |
| kozienicki.....   | 6   | 332   | 332  | 8632   | 250  | 28109  | 774  |
| lipski.....   | 1   | 40  | —  | 140  | —  | 1003   | —  |
| przysuski.....  | 2   | 173   | 173  | 2191   | 20   | 12122  | 85   |
| radomski.....   | 11  | 370   | 252  | 10405  | 1212   | 14684  | 1761   |
| szydlowiecki.....   | 6   | 259   | 219  | 14608  | 725  | 27980  | 2547   |
| zwolencki.....  | 2   | 40  | 16   | 586  | 106  | 816  | 107  |
| Miasto na prawach powiatu:<br>City with powiat status:    |   |   |  |  |  |  |  |
| Radom.....  | 14  | 994   | 994  | 49573  | 7620   | 89576  | 18545  |
| <b>Podregion (Subregion) m.st.<br/>Warszawa.....</b>      | <b>122</b>                                      | <b>25382</b>  | <b>25114</b>                                     | <b>2495459</b>                                   | <b>990233</b>  | <b>4326215</b>                                     | <b>1792801</b>   |
| Miasto na prawach powiatu:<br>City with powiat status:    |   |   |  |  |  |  |  |
| m.st. Warszawa.....                                       | 122   | 25382   | 25114  | 2495459  | 990233   | 4326215  | 1792801  |
| <b>Podregion (Subregion)<br/>warszawski wschodni.....</b> | <b>79</b>                                       | <b>6105</b>   | <b>5521</b>                                      | <b>322467</b>                                    | <b>22390</b>   | <b>543507</b>                                      | <b>40123</b>   |
| Powiaty: Powiats:   |   |   |  |  |  |  |  |
| garwoliński.....  | 12  | 757   | 337  | 22458  | 967  | 48970  | 1180   |
| legionowski.....  | 21  | 2794  | 2678   | 166320   | 4800   | 266122   | 12336  |
| miński.....   | 12  | 797   | 797  | 24548  | 3562   | 60700  | 4843   |
| nowodworski.....  | 10  | 490   | 482  | 15434  | 2065   | 33036  | 4619   |
| otwocki.....  | 7   | 607   | 607  | 56885  | 7213   | 74400  | 9629   |
| wołomiński.....   | 17  | 660   | 620  | 36822  | 3783   | 60279  | 7516   |
| <b>Podregion (Subregion)<br/>warszawski zachodni.....</b> | <b>87</b>                                       | <b>4377</b>   | <b>4223</b>                                      | <b>257353</b>                                    | <b>32849</b>   | <b>435629</b>                                      | <b>60015</b>   |
| Powiaty: Powiats:   |   |   |  |  |  |  |  |
| grodziski.....  | 6   | 265   | 265  | 15116  | 2138   | 23367  | 3865   |
| grójecki.....   | 11  | 385   | 331  | 30121  | 4235   | 44686  | 10435  |
| piaseczyński.....   | 21  | 875   | 865  | 46379  | 9498   | 83323  | 17452  |
| pruszkowski.....  | 19  | 976   | 976  | 61699  | 7554   | 107751   | 10512  |
| sochaczewski.....   | 5   | 302   | 239  | 13360  | 2970   | 22769  | 5419   |
| warszawski zachodni.....                                  | 16  | 915   | 888  | 51468  | 5814   | 83122  | 9593   |
| żyrardowski.....  | 9   | 659   | 659  | 39210  | 640  | 70611  | 2739   |

<sup>a</sup> Dotyczy obiektów posiadających 10 i więcej miejsc noclegowych. <sup>b</sup> Stan w dniu 31 VII.  
<sup>a</sup> Concern establishments possessing 10 and more bed places. <sup>b</sup> As of 31 VII.

## Sport

### Sport

TABL. 5 (72). KLUBY SPORTOWE<sup>a</sup> W 2012 R.  
Stan w dniu 31 XII  
SPORTS CLUBS<sup>a</sup> IN 2012  
As of 31 XII

| WYSZCZEGÓLNIENIE<br>SPECIFICATION                                 | Kluby<br>Clubs | Sekcje<br>sportowe<br>Sports<br>sections | Członkowie<br>Members | Ćwiczący<br>Persons practising sports |                                   |  |                                       | Trenerzy<br>Coaches | Instruktorzy<br>sportowi<br>Sports<br>instructors |
|---|----------------|--|-----------------------|---------------------------------------|-----------------------------------|--|---------------------------------------|---------------------|---|
|   |                |  |                       | ogółem<br>grand total                 | z liczby ogółem<br>of grand total |  |                                       |                     |   |
|   |                |  |                       |                                       | kobiety<br>females                | w wieku do 18 lat<br>aged up to 18 years |                                       |                     |   |
|   |                |  |                       |                                       |                                   | razem<br>total                           | w tym<br>dziewczęta<br>of which girls |                     |   |
| <b>WOJEWÓDZTWO</b> .....<br><i>VOIVODSHIP</i>                     | <b>528</b>     | <b>922</b>                               | <b>52151</b>          | <b>50892</b>                          | <b>9790</b>                       | <b>29808</b>                             | <b>6463</b>                           | <b>922</b>          | <b>1312</b>                                       |
| <b>Podregion (Subregion)</b><br><b>ciechanowsko-plocki</b> .....  | <b>80</b>      | <b>114</b>                               | <b>5591</b>           | <b>5094</b>                           | <b>690</b>                        | <b>3134</b>                              | <b>528</b>                            | <b>111</b>          | <b>151</b>  |
| Powiaty: <i>Powiats:</i>  |                |  |                       |                                       |                                   |  |                                       |                     |   |
| ciechanowski.....   | 12             | 15                                       | 857                   | 834                                   | 107                               | 535                                      | 80                                    | 14                  | 24  |
| gostyniński.....  | 1              | 1  | 119                   | 99                                    | —                                 | 65                                       | —                                     | 1                   | 3   |
| mławski.....  | 7              | 10                                       | 739                   | 727                                   | 51                                | 395                                      | 37                                    | 10                  | 21  |
| plocki.....   | 14             | 19                                       | 865                   | 823                                   | 39                                | 502                                      | 25                                    | 12                  | 20  |
| płoński.....  | 14             | 17                                       | 726                   | 602                                   | 78                                | 297                                      | 70                                    | 13                  | 14  |
| sierpecki.....  | 9              | 10                                       | 508                   | 450                                   | 80                                | 303                                      | 76                                    | 8                   | 13  |
| żuromiński.....   | 1              | 1  | 110                   | 110                                   | —                                 | 80                                       | —                                     | 3                   | —   |
| Miasto na prawach powiatu:<br><i>City with powiat status:</i>     |                |  |                       |                                       |                                   |  |                                       |                     |   |
| Plock.....  | 22             | 41                                       | 1667                  | 1449                                  | 335                               | 957                                      | 240                                   | 50                  | 56  |
| <b>Podregion (Subregion)</b><br><b>ostrolęcko-siedlecki</b> ..... | <b>73</b>      | <b>125</b>                               | <b>5187</b>           | <b>5201</b>                           | <b>730</b>                        | <b>2611</b>                              | <b>422</b>                            | <b>77</b>           | <b>174</b>  |
| Powiaty: <i>Powiats:</i>  |                |  |                       |                                       |                                   |  |                                       |                     |   |
| łosicki.....  | —              | —  | —                     | —                                     | —                                 | —  | —                                     | —                   | —   |
| makowski.....   | 2              | 2  | 69                    | 174                                   | —                                 | 139                                      | —                                     | 2                   | 2   |
| ostrolęcki.....   | 7              | 12                                       | 440                   | 495                                   | 12                                | 212                                      | 2                                     | 6                   | 10  |
| ostrowski.....  | 9              | 16                                       | 559                   | 487                                   | 80                                | 343                                      | 73                                    | 4                   | 17  |
| przasnyski.....   | 6              | 8  | 281                   | 264                                   | 1                                 | 127                                      | —                                     | 5                   | 6   |
| pułtuski.....   | 4              | 9  | 519                   | 482                                   | 58                                | 268                                      | 52                                    | 7                   | 17  |
| siedlecki.....  | 3              | 6  | 291                   | 236                                   | 84                                | 146                                      | 60                                    | 6                   | 9   |
| sokolowski.....   | 7              | 7  | 538                   | 449                                   | 38                                | 210                                      | 17                                    | 6                   | 9   |
| węgrowski.....  | 13             | 18                                       | 489                   | 524                                   | 83                                | 304                                      | 78                                    | 8                   | 25  |
| wyszkowski.....   | 3              | 3  | 143                   | 243                                   | 41                                | 203                                      | 41                                    | 7                   | 14  |
| Miasta na prawach powiatu:<br><i>Cities with powiat status:</i>   |                |  |                       |                                       |                                   |  |                                       |                     |   |
| Ostrolęka.....  | 6              | 7  | 190                   | 182                                   | 48                                | 80                                       | 32                                    | 3                   | 14  |
| Siedlce.....  | 13             | 37                                       | 1668                  | 1665                                  | 285                               | 579                                      | 67                                    | 23                  | 51  |

<sup>a</sup> Bez uczniowskich klubów sportowych UKS i wyznaniowych klubów sportowych.  
<sup>a</sup> Excluding student sports clubs UKS and religious sports clubs.

TABL. 5 (72). KLUBY SPORTOWE<sup>a</sup> W 2012 R. (dok.)

Stan w dniu 31 XII  
SPORTS CLUBS<sup>a</sup> IN 2012 (cont.)  
As of 31 XII

| WYSZCZEGÓLNIENIE<br>SPECIFICATION                         | Kluby<br>Clubs | Sekcje<br>sportowe<br>Sports<br>sections | Członkowie<br>Members | Ćwiczący Persons practising sports |                                |  |                                       | Trenerzy<br>Coaches | Instruktorzy<br>sportowi<br>Sports<br>instructors |
|---|----------------|--|-----------------------|------------------------------------|--------------------------------|--|---------------------------------------|---------------------|---|
|   |                |  |                       | ogółem<br>grand total              | z liczby ogółem of grand total |  |                                       |                     |   |
|   |                |  |                       |                                    | kobiety<br>females             | w wieku do 18 lat<br>aged up to 18 years |                                       |                     |   |
|   |                |  |                       |                                    |                                | razem<br>total                           | w tym<br>dziewczęta<br>of which girls |                     |   |
| <b>Podregion (Subregion)<br/>radomski.....</b>            | <b>80</b>      | <b>114</b>                               | <b>5361</b>           | <b>5413</b>                        | <b>640</b>                     | <b>3371</b>                              | <b>484</b>                            | <b>88</b>           | <b>131</b>  |
| Powiaty: Powiats:   |                |  |                       |                                    |                                |  |                                       |                     |   |
| białobrzeski.....   | 4              | 6  | 158                   | 189                                | —                              | 66                                       | —                                     | 3                   | 3   |
| kozienicki.....   | 12             | 13                                       | 817                   | 931                                | 170                            | 618                                      | 150                                   | 17                  | 18  |
| lipski.....   | 4              | 4  | 244                   | 181                                | —                              | 95                                       | —                                     | 3                   | 2   |
| przysuski.....  | 3              | 5  | 116                   | 131                                | —                              | 70                                       | —                                     | 1                   | 2   |
| radomski.....   | 15             | 21                                       | 839                   | 1193                               | 21                             | 714                                      | 15                                    | 16                  | 37  |
| sztydlowiecki.....  | 7              | 9  | 396                   | 420                                | 19                             | 284                                      | 13                                    | 9                   | 4   |
| zwoleński.....  | 6              | 6  | 235                   | 352                                | 35                             | 229                                      | 24                                    | 4                   | 10  |
| Miasto na prawach powiatu:<br>City with powiat status:    |                |  |                       |                                    |                                |  |                                       |                     |   |
| Radom.....  | 29             | 50                                       | 2556                  | 2016                               | 395                            | 1295                                     | 282                                   | 35                  | 55  |
| <b>Podregion (Subregion)<br/>m.st. Warszawa.....</b>      | <b>108</b>     | <b>263</b>                               | <b>19606</b>          | <b>18549</b>                       | <b>4420</b>                    | <b>9386</b>                              | <b>2519</b>                           | <b>384</b>          | <b>432</b>  |
| Miasto na prawach powiatu:<br>City with powiat status:    |                |  |                       |                                    |                                |  |                                       |                     |   |
| m.st. Warszawa.....                                       | 108            | 263                                      | 19606                 | 18549                              | 4420                           | 9386                                     | 2519                                  | 384                 | 432   |
| <b>Podregion (Subregion)<br/>warszawski wschodni.....</b> | <b>88</b>      | <b>144</b>                               | <b>6805</b>           | <b>6799</b>                        | <b>1041</b>                    | <b>4211</b>                              | <b>728</b>                            | <b>115</b>          | <b>162</b>  |
| Powiaty: Powiats:   |                |  |                       |                                    |                                |  |                                       |                     |   |
| garwoliński.....  | 15             | 23                                       | 1066                  | 1057                               | 188                            | 682                                      | 159                                   | 17                  | 20  |
| legionowski.....  | 14             | 25                                       | 1819                  | 1520                               | 383                            | 901                                      | 250                                   | 18                  | 46  |
| miński.....   | 23             | 38                                       | 1318                  | 1361                               | 178                            | 764                                      | 112                                   | 19                  | 27  |
| nowodworski.....  | 8              | 13                                       | 414                   | 422                                | 35                             | 261                                      | 14                                    | 12                  | 12  |
| otwocki.....  | 12             | 22                                       | 1218                  | 1235                               | 108                            | 775                                      | 76                                    | 29                  | 30  |
| wolomiński.....   | 16             | 23                                       | 970                   | 1204                               | 149                            | 828                                      | 117                                   | 20                  | 27  |
| <b>Podregion (Subregion)<br/>warszawski zachodni.....</b> | <b>99</b>      | <b>162</b>                               | <b>9601</b>           | <b>9836</b>                        | <b>2269</b>                    | <b>7095</b>                              | <b>1782</b>                           | <b>147</b>          | <b>262</b>  |
| Powiaty: Powiats:   |                |  |                       |                                    |                                |  |                                       |                     |   |
| grodziski.....  | 12             | 15                                       | 1446                  | 1531                               | 278                            | 1156                                     | 224                                   | 24                  | 45  |
| grójecki.....   | 14             | 24                                       | 674                   | 997                                | 56                             | 567                                      | 40                                    | 19                  | 20  |
| piaseczyński.....   | 21             | 36                                       | 2318                  | 2433                               | 888                            | 1971                                     | 780                                   | 33                  | 55  |
| pruskowski.....   | 19             | 37                                       | 2806                  | 2664                               | 547                            | 2060                                     | 407                                   | 39                  | 82  |
| sochaczewski.....   | 9              | 15                                       | 456                   | 368                                | 63                             | 207                                      | 43                                    | 7                   | 11  |
| warszawski zachodni.....                                  | 12             | 19                                       | 884                   | 807                                | 149                            | 595                                      | 131                                   | 17                  | 16  |
| żyrardowski.....  | 12             | 16                                       | 1017                  | 1036                               | 288                            | 539                                      | 157                                   | 8                   | 33  |

<sup>a</sup> Bez uczniowskich klubów sportowych UKS i wyznaniowych klubów sportowych.  
<sup>a</sup> Excluding student sports clubs UKS and religious sports clubs.

### Uwagi ogólne

1. Informacje w zakresie leśnictwa dotyczą:
  - 1) **lasów publicznych** stanowiących własność:
    - a) Skarbu Państwa — zarządzanych oraz użytkowanych czasowo lub w całości przez:
      - Państwowe Gospodarstwo Leśne Lasy Państwowe (w skrócie „Lasy Państwowe”), nadzorowane przez Ministra Środowiska,
      - jednostki ochrony przyrody (parki narodowe),
      - jednostki organizacyjne innych ministrów, wojewodów, gmin lub związków komunalnych i Agencję Nieruchomości Rolnych,
    - b) gmin (w tym gmin mających od 1999 r. również status miasta na prawach powiatu);
  - 2) **lasów prywatnych** stanowiących własność:
    - a) osób fizycznych,
    - b) wspólnot gruntowych będących własnością wszystkich lub części mieszkańców wsi,
    - c) spółdzielni produkcji rolniczej,
    - d) innych osób prawnych.
2. **Powierzchnia gruntów leśnych** obejmuje powierzchnię lasów oraz gruntów związanych z gospodarką leśną.

Do **powierzchni lasów** zalicza się grunty o zwartej powierzchni co najmniej 0,1 ha:

  - pokryte roślinnością leśną (powierzchnia zalesiona),
  - przejściowo pozbawione roślinności leśnej (zręby, halizny, plazowiny, plantacje choinek i krzewów oraz polletka łowieckie).

Są to grunty przeznaczone do produkcji leśnej lub wchodzące w skład rezerwatów przyrody i parków narodowych albo wpisane do rejestru zabytków.

Do **gruntów związanych z gospodarką leśną** zalicza się grunty zajęte pod wykorzystywane dla potrzeb gospodarki leśnej: budynki i budowle, linie podziału przestrzennego lasu, drogi leśne, szkółki leśne, miejsca składowania drewna itp.

- 3. **Zalesienia** polegają na zakładaniu upraw leśnych na gruntach pozostających poprzednio poza uprawą leśną (niezaliczonych do powierzchni lasów).
- 4. Wskaźnik **lesistości** (lesistość) obliczono jako stosunek procentowy powierzchni lasów do ogólnej powierzchni województwa/podregionu/powiatu/gminy.

### General notes

1. *Information within the scope of forestry concerns:*
  - 1) **public forests owned by:**
    - a) *the State Treasury — managed and utilized temporarily or perpetually by:*
      - *State Forests National Forest Holding (abbreviated as “State Forests”) supervised by the Minister of the Environment,*
      - *nature protection units (national parks),*
      - *organizational units supervised by different ministers, voivods, gminas or municipal associations and the Agricultural Property Agency,*
    - b) *gminas (of which gminas which are also cities with powiat status since 1999);*
  - 2) **private forests owned by:**
    - a) *natural persons,*
    - b) *land held in common by all or part of the residents of a village,*
    - c) *agricultural production cooperatives,*
    - d) *other legal persons.*
2. *Forest land includes areas of forest as well as land connected with silviculture.*

*Forest areas include land with a homogeneous area of at least 0,1 ha:*

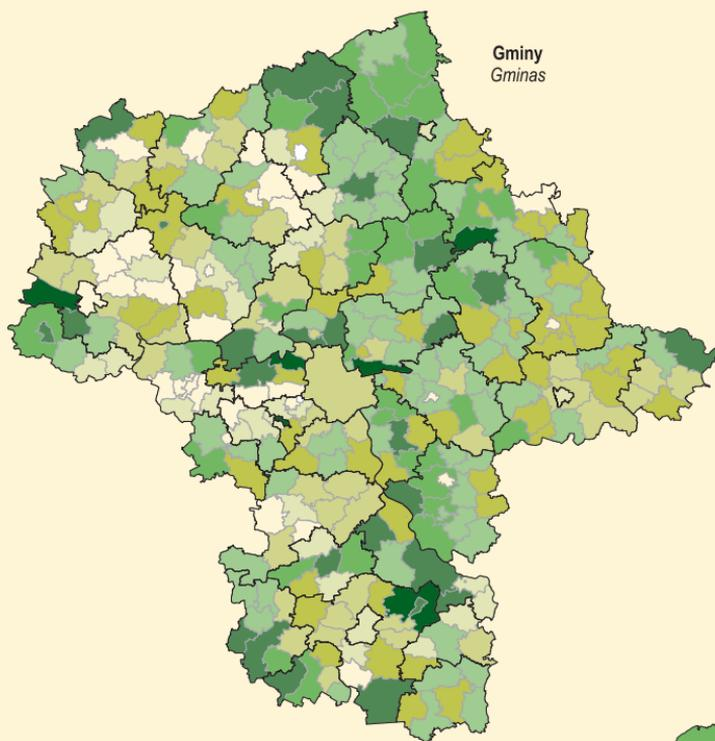
  - *covered by forest vegetation (wooded area),*
  - *temporarily devoid of forest vegetation (felling sites, blanks, irregularly stocked open stands, coniferous tree and bush plantations, hunting grounds).*

*These areas are designated for silviculture production, comprising portions of nature reserves and national parks or are registered as nature monuments.*

*Land connected with silviculture includes land used for purposes of forest management: buildings and structures, spatial division lines in forests, forest roads, forest nurseries, wood stockpiling areas, etc.*

- 3. *Afforestation consists in establishing woodland crops on land previously outside silviculture (not included in forest area).*
- 4. *The forest cover indicator (forest cover) was calculated as the percentage ratio of forest area to the total area of the voivodship/subregion/powiat/gmina.*

**LESISTOŚĆ W 2012 R.**  
 Stan w dniu 31 XII  
**FOREST COVER IN 2012**  
 As of 31 XII



**Polska**  
 Poland



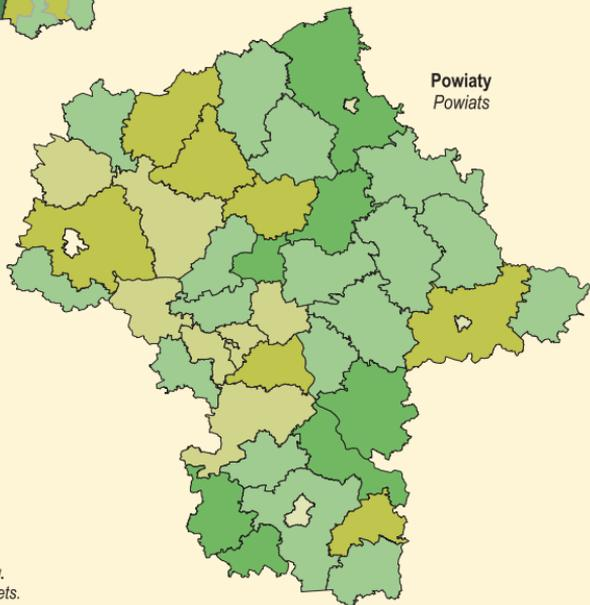
**Województwo**  
 Voivodship




**Podregiony**  
 Subregions



**Powiaty**  
 Powiats



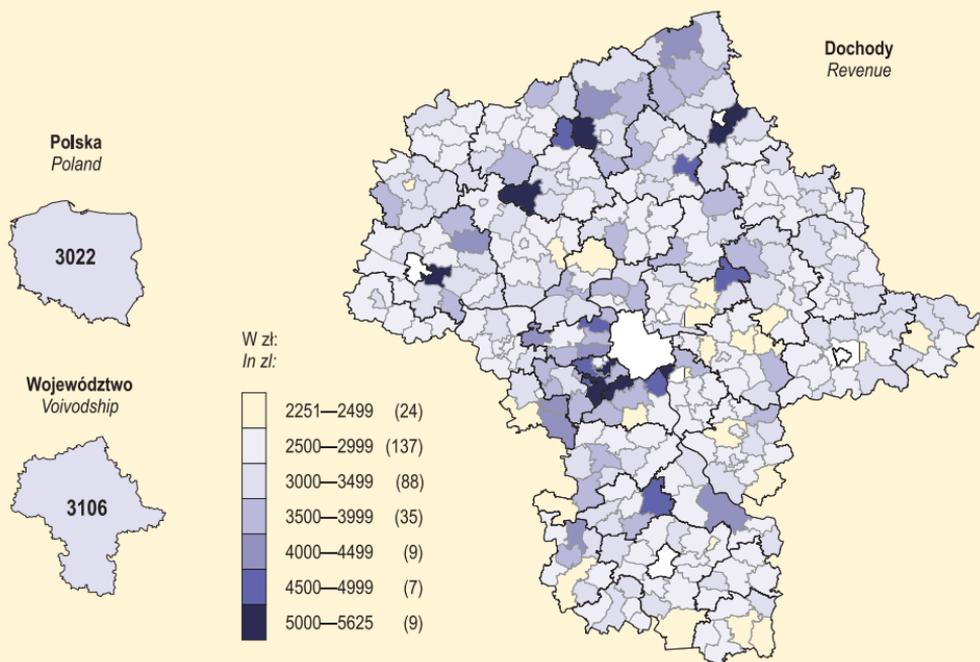
W %:  
 In %:



zjawisko nie wystąpiło (2, 0)  
 magnitude zero

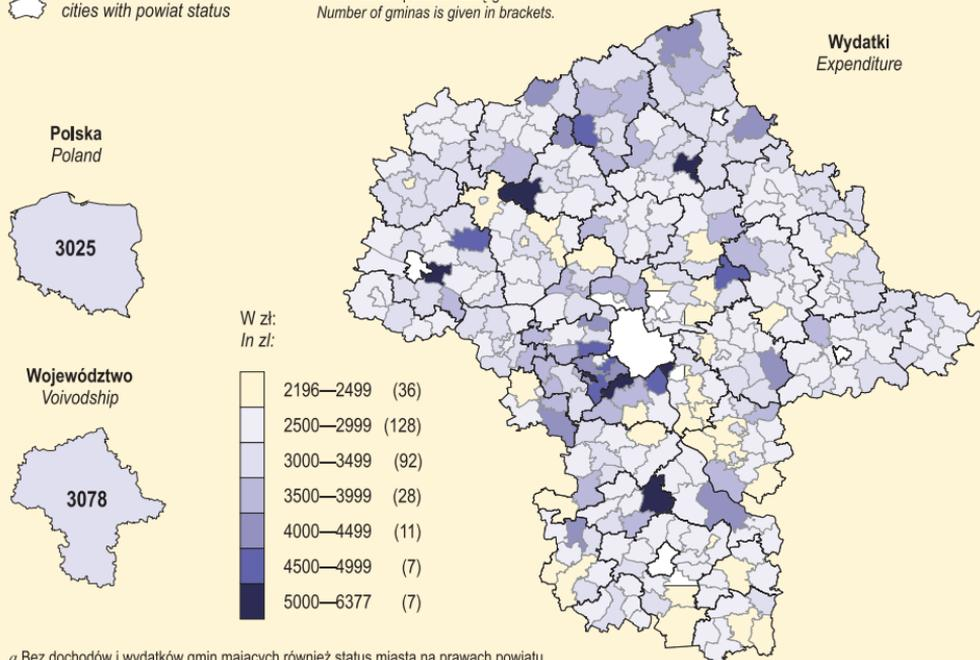
W nawiasach podano odpowiednio liczbę gmin, powiatów.  
 Number of gminas, powiats is given respectively in brackets.

**DOCHODY I WYDATKI BUDŻETÓW GMIN<sup>α</sup> NA 1 MIESZKAŃCA W 2012 R.**  
**REVENUE AND EXPENDITURE OF GMINAS BUDGETS<sup>α</sup> PER CAPITA IN 2012**



 miasta na prawach powiatu  
cities with powiat status

W nawiasach podano liczbę gmin.  
Number of gminas is given in brackets.



<sup>α</sup> Bez dochodów i wydatków gmin mających również status miasta na prawach powiatu.  
<sup>α</sup> Excluding revenue and expenditure of gminas which are also cities with powiat status.

TABL. 1 (73). POWIERZCHNIA GRUNTÓW LEŚNYCH W 2012 R.

Stan w dniu 31 XII  
FOREST LAND IN 2012  
As of 31 XII

| WYSZCZEGÓLNIENIE<br>SPECIFICATION            | Ogółem<br>Grand total | W tym lasy<br>Of which<br>forests | Z ogółem — grunty Of grand total — land |  |  |                              |                     | Lesistość<br>w %<br>Forest cover<br>in % |  |
|--|-----------------------|-----------------------------------|---|--|--|------------------------------|---------------------|--|--|
|  |                       |                                   | publiczne public                        |  |  | własność gmin<br>gmina owned | prywatne<br>private |  |  |
|  |                       |                                   | razem<br>total                          | własność Skarbu Państwa<br>owned by the State Treasury |  |                              |                     |  |  |
|  |                       |                                   |   | razem<br>total   | w tym w<br>zarządzie<br>Lasów<br>Państwowych<br>of which<br>managed by<br>the State<br>Forests |                              |                     |  |  |
|  |                       |                                   | w ha in ha                              |  |  |                              |                     |  |  |
| <b>WOJEWÓDZTWO.....</b><br><i>VOIVODSHIP</i> | <b>826933,3</b>       | <b>814963,7</b>                   | <b>467707,6</b>                         | <b>465466,3</b>  | <b>429097,0</b>  | <b>2241,3</b>                | <b>359225,7</b>     | <b>22,9</b>                              |  |
| <b>PODREGION (SUBREGION)</b>                 |                       |                                   |   |  |  |                              |                     |  |  |
| <b>CIECHANOWSKO-PŁOCKI..</b>                 | <b>134377,6</b>       | <b>132484,0</b>                   | <b>82426,9</b>                          | <b>82079,6</b>   | <b>81522,5</b>   | <b>347,3</b>                 | <b>51950,7</b>      | <b>17,0</b>                              |  |
| <b>Powiat ciechanowski.....</b>              | <b>17106,2</b>        | <b>16892,9</b>                    | <b>9667,6</b>                           | <b>9633,4</b>  | <b>9530,5</b>  | <b>34,2</b>                  | <b>7438,6</b>       | <b>15,9</b>                              |  |
| Gmina miejska: <i>Urban gmina:</i>           |                       |                                   |   |  |  |                              |                     |  |  |
| Ciechanów.....                               | 113,8                 | 110,4                             | 69,3                                    | 69,3   | 66,4   | —                            | 44,5                | 3,4                                      |  |
| Gmina miejsko-wiejska:                       |                       |                                   |   |  |  |                              |                     |  |  |
| <i>Urban-rural gmina:</i>                    |                       |                                   |   |  |  |                              |                     |  |  |
| Głinojeck.....                               | 5494,3                | 5393,3                            | 3788,1                                  | 3783,9   | 3729,9   | 4,2                          | 1706,2              | 35,1                                     |  |
| w tym miasto <i>of which city...</i>         | 102,7                 | 100,5                             | 87,7                                    | 87,7   | 85,7   | —                            | 15,0                | 13,6                                     |  |
| Gminy wiejskie: <i>Rural gminas:</i>         |                       |                                   |   |  |  |                              |                     |  |  |
| Ciechanów.....                               | 2553,4                | 2528,0                            | 1133,2                                  | 1118,9   | 1113,9   | 14,3                         | 1420,2              | 18,0                                     |  |
| Golymin-Osrodek.....                         | 355,4                 | 354,9                             | 61,8                                    | 61,8   | 53,8   | —                            | 293,6               | 3,2                                      |  |
| Grudusk.....                                 | 441,2                 | 439,4                             | 146,9                                   | 143,9  | 142,9  | 3,0                          | 294,3               | 4,5                                      |  |
| Ojrzeń.....                                  | 3330,1                | 3300,9                            | 1687,2                                  | 1687,2   | 1682,2   | —                            | 1642,9              | 27,5                                     |  |
| Opinogóra Górna.....                         | 476,7                 | 469,2                             | 348,1                                   | 348,1  | 340,1  | —                            | 128,6               | 3,4                                      |  |
| Regimin.....                                 | 2640,8                | 2603,4                            | 1908,8                                  | 1906,2   | 1892,2   | 2,6                          | 732,0               | 23,4                                     |  |
| Sońsk.....                                   | 1700,6                | 1693,5                            | 524,3                                   | 514,2  | 509,2  | 10,1                         | 1176,3              | 10,9                                     |  |
| <b>Powiat gostyniński.....</b>               | <b>14100,5</b>        | <b>13827,1</b>                    | <b>10421,5</b>                          | <b>10336,7</b>   | <b>10265,0</b>   | <b>84,8</b>                  | <b>3679,0</b>       | <b>22,5</b>                              |  |
| Gmina miejska: <i>Urban gmina:</i>           |                       |                                   |   |  |  |                              |                     |  |  |
| Gostynin.....                                | 1677,4                | 1623,7                            | 1645,4                                  | 1560,8   | 1550,1   | 84,6                         | 32,0                | 50,1                                     |  |
| Gminy wiejskie: <i>Rural gminas:</i>         |                       |                                   |   |  |  |                              |                     |  |  |
| Gostynin.....                                | 8482,5                | 8316,7                            | 6058,5                                  | 6058,5   | 5998,5   | —                            | 2424,0              | 30,8                                     |  |
| Pacyna.....                                  | 666,1                 | 655,7                             | 547,1                                   | 547,1  | 547,1  | —                            | 119,0               | 7,3                                      |  |
| Sanniki.....                                 | 554,8                 | 549,8                             | 292,8                                   | 292,6  | 292,6  | 0,2                          | 262,0               | 5,8                                      |  |
| Szczawin Kościelny.....                      | 2719,7                | 2681,1                            | 1877,7                                  | 1877,7   | 1876,7   | —                            | 842,0               | 21,1                                     |  |
| <b>Powiat mławski.....</b>                   | <b>23340,2</b>        | <b>23078,5</b>                    | <b>12505,2</b>                          | <b>12453,4</b>   | <b>12294,4</b>   | <b>51,8</b>                  | <b>10835,0</b>      | <b>19,5</b>                              |  |
| Gmina miejska: <i>Urban gmina:</i>           |                       |                                   |   |  |  |                              |                     |  |  |
| Mława.....                                   | 939,4                 | 904,0                             | 589,4                                   | 583,4  | 580,4  | 6,0                          | 350,0               | 26,0                                     |  |
| Gminy wiejskie: <i>Rural gminas:</i>         |                       |                                   |   |  |  |                              |                     |  |  |
| Dzierzgowo.....                              | 4327,6                | 4254,1                            | 3100,6                                  | 3100,0   | 3099,0   | 0,6                          | 1227,0              | 28,2                                     |  |
| Lipowiec Kościelny.....                      | 3495,6                | 3443,5                            | 2419,6                                  | 2413,8   | 2324,8   | 5,8                          | 1076,0              | 30,1                                     |  |
| Radzanów.....                                | 1840,5                | 1821,3                            | 1155,5                                  | 1154,0   | 1142,0   | 1,5                          | 685,0               | 18,4                                     |  |
| Strzegowo.....                               | 5467,1                | 5423,0                            | 2422,1                                  | 2387,5   | 2373,5   | 34,6                         | 3045,0              | 25,3                                     |  |
| Stupsk.....                                  | 1586,6                | 1577,9                            | 728,6                                   | 728,6  | 721,6  | —                            | 858,0               | 13,4                                     |  |
| Szreńsk.....                                 | 1434,2                | 1429,0                            | 523,2                                   | 521,2  | 511,2  | 2,0                          | 911,0               | 13,1                                     |  |
| Szydłowo.....                                | 1730,0                | 1720,0                            | 626,0                                   | 624,7  | 614,7  | 1,3                          | 1104,0              | 14,0                                     |  |
| Wieczfnia Kościelna.....                     | 2028,6                | 2016,7                            | 828,6                                   | 828,6  | 820,6  | —                            | 1200,0              | 16,8                                     |  |
| Wiśniewo.....                                | 490,6                 | 488,9                             | 111,6                                   | 111,6  | 106,6  | —                            | 379,0               | 4,9                                      |  |
| <b>Powiat płocki.....</b>                    | <b>31378,6</b>        | <b>30766,8</b>                    | <b>23250,9</b>                          | <b>23200,3</b>   | <b>23093,3</b>   | <b>50,6</b>                  | <b>8127,7</b>       | <b>17,1</b>                              |  |
| Gminy miejsko-wiejskie:                      |                       |                                   |   |  |  |                              |                     |  |  |
| <i>Urban-rural gminas:</i>                   |                       |                                   |   |  |  |                              |                     |  |  |
| Drobin.....                                  | 573,3                 | 568,1                             | 325,9                                   | 325,9  | 322,9  | —                            | 247,4               | 4,0                                      |  |
| w tym miasto <i>of which city...</i>         | 0,2                   | 0,2                               | —                                       | —  | —  | —                            | 0,2                 | 0,0                                      |  |
| Gąbin.....                                   | 3100,1                | 3050,3                            | 2223,3                                  | 2199,7   | 2186,7   | 23,6                         | 876,8               | 20,9                                     |  |
| w tym miasto <i>of which city...</i>         | 1292,0                | 1267,6                            | 1236,8                                  | 1213,2   | 1213,2   | 23,6                         | 55,2                | 45,4                                     |  |
| Wyszogrod.....                               | 973,7                 | 967,1                             | 463,8                                   | 463,8  | 392,8  | —                            | 509,9               | 10,1                                     |  |
| w tym miasto <i>of which city...</i>         | 81,0                  | 81,0                              | 68,0                                    | 68,0   | —  | —                            | 13,0                | 6,2                                      |  |

TABL. 1 (73). POWIERZCHNIA GRUNTÓW LEŚNYCH W 2012 R. (cd.)  
Stan w dniu 31 XII  
FOREST LAND IN 2012 (cont.)  
As of 31 XII

| WYSZCZEGÓLNIENIE<br>SPECIFICATION              | Ogółem<br>Grand total | W tym lasy<br>Of which<br>forests | Z ogółem — grunty Of grand total — land |  |  |                              |                     | Lesistość<br>w %<br>Forest cover<br>in % |
|--|-----------------------|-----------------------------------|---|--|--|------------------------------|---------------------|--|
|  |                       |                                   | publiczne public                        |  |  |                              |                     |  |
|  |                       |                                   | razem<br>total                          | własność Skarbu Państwa<br>owned by the State Treasury |  | własność gmin<br>gmina owned | prywatne<br>private |  |
|  |                       |                                   |   | razem<br>total   | w tym w<br>zarządzie<br>Lasów<br>Państwowych<br>of which<br>managed by<br>the State<br>Forests |                              |                     |  |
| w ha in ha                                     |                       |                                   |   |  |  |                              |                     |  |
| <b>PODREGION (SUBREGION)</b>                   |                       |                                   |   |  |  |                              |                     |  |
| <b>CIECHANOWSKO-PŁOCKI<br/>(cd.) (cont.)</b>   |                       |                                   |   |  |  |                              |                     |  |
| <b>Powiat płocki (dok.) (cont.)</b>            |                       |                                   |   |  |  |                              |                     |  |
| Gminy wiejskie: Rural gminas:                  |                       |                                   |   |  |  |                              |                     |  |
| Bielsk .....                                   | 404,9                 | 403,2                             | 179,5                                   | 179,5  | 178,5  | —                            | 225,4               | 3,2                                      |
| Bodzanów .....                                 | 2170,1                | 2132,4                            | 1741,8                                  | 1737,3   | 1737,3   | 4,5                          | 428,3               | 15,6                                     |
| Brudzeń Duży .....                             | 2355,2                | 2328,6                            | 1375,8                                  | 1372,0   | 1363,0   | 3,8                          | 979,4               | 14,6                                     |
| Bulkowo .....                                  | 533,3                 | 530,2                             | 171,3                                   | 167,7  | 166,7  | 3,6                          | 362,0               | 4,5                                      |
| Łąck .....                                     | 4527,2                | 4388,2                            | 4072,2                                  | 4072,2   | 4071,2   | —                            | 455,0               | 46,7                                     |
| Mała Wieś .....                                | 1837,4                | 1810,7                            | 1164,0                                  | 1157,5   | 1157,5   | 6,5                          | 673,4               | 16,6                                     |
| Nowy Duninów .....                             | 10351,4               | 10103,9                           | 9011,7                                  | 9006,9   | 9003,9   | 4,8                          | 1339,7              | 69,1                                     |
| Radzanowo .....                                | 249,3                 | 247,7                             | 79,8                                    | 79,8   | 76,8   | —                            | 169,5               | 2,4                                      |
| Ślubice .....                                  | 1349,5                | 1334,9                            | 739,3                                   | 738,3  | 737,3  | 1,0                          | 610,2               | 13,9                                     |
| Ślupno .....                                   | 838,3                 | 831,0                             | 369,2                                   | 367,5  | 367,5  | 1,7                          | 469,1               | 11,1                                     |
| Stara Biała .....                              | 1205,4                | 1166,0                            | 966,4                                   | 965,3  | 964,3  | 1,1                          | 239,0               | 10,5                                     |
| Staroźreby .....                               | 909,5                 | 904,5                             | 366,9                                   | 366,9  | 366,9  | —                            | 542,6               | 6,6                                      |
| <b>Powiat płocki</b> .....                     | <b>19204,8</b>        | <b>19011,7</b>                    | <b>10067,5</b>                          | <b>9998,5</b>  | <b>9964,5</b>  | <b>69,0</b>                  | <b>9137,3</b>       | <b>13,8</b>                              |
| Gminy miejskie: Urban gminas:                  |                       |                                   |   |  |  |                              |                     |  |
| Płońsk .....                                   | 2,0                   | 1,4                               | 0,6                                     | 0,6  | 0,6  | —                            | 1,4                 | 0,1                                      |
| Raciąż .....                                   | 378,7                 | 373,8                             | 378,7                                   | 378,7  | 378,7  | —                            | —                   | 44,5                                     |
| Gminy wiejskie: Rural gminas:                  |                       |                                   |   |  |  |                              |                     |  |
| Baboszewo .....                                | 1806,6                | 1781,0                            | 1263,7                                  | 1263,7   | 1261,7   | —                            | 542,9               | 11,0                                     |
| Czerwińsk nad Wisłą .....                      | 512,0                 | 508,7                             | 114,8                                   | 109,8  | 107,8  | 5,0                          | 397,2               | 3,5                                      |
| Dzierżążnia .....                              | 246,3                 | 245,5                             | 130,9                                   | 130,9  | 130,9  | —                            | 115,4               | 2,4                                      |
| Joniec .....                                   | 1687,7                | 1685,9                            | 166,5                                   | 166,0  | 166,0  | 0,5                          | 1521,2              | 23,0                                     |
| Naruszewo .....                                | 2749,9                | 2702,3                            | 2373,3                                  | 2373,3   | 2369,3   | —                            | 376,6               | 16,9                                     |
| Nowe Miasto .....                              | 3376,5                | 3354,0                            | 1367,3                                  | 1365,8   | 1361,8   | 1,5                          | 2009,2              | 28,5                                     |
| Płońsk .....                                   | 677,7                 | 671,4                             | 348,0                                   | 348,0  | 347,0  | —                            | 329,7               | 5,3                                      |
| Raciąż .....                                   | 3684,0                | 3670,5                            | 1120,8                                  | 1058,8   | 1038,8   | 62,0                         | 2563,2              | 15,1                                     |
| Sochocin .....                                 | 3265,6                | 3214,9                            | 2241,0                                  | 2241,0   | 2241,0   | —                            | 1024,6              | 26,3                                     |
| Zaluski .....                                  | 817,9                 | 802,5                             | 562,0                                   | 562,0  | 561,0  | —                            | 255,9               | 7,4                                      |
| <b>Powiat sierpecki</b> .....                  | <b>11724,7</b>        | <b>11581,9</b>                    | <b>6927,7</b>                           | <b>6923,2</b>  | <b>6903,5</b>  | <b>4,5</b>                   | <b>4797,0</b>       | <b>13,6</b>                              |
| Gmina miejska: Urban gmina:                    |                       |                                   |   |  |  |                              |                     |  |
| Sierpc .....                                   | 54,4                  | 54,4                              | 10,4                                    | 10,4   | —  | —                            | 44,0                | 2,9                                      |
| Gminy wiejskie: Rural gminas:                  |                       |                                   |   |  |  |                              |                     |  |
| Gozdowo .....                                  | 1189,2                | 1176,4                            | 874,2                                   | 869,9  | 869,9  | 4,3                          | 315,0               | 9,3                                      |
| Mochowo .....                                  | 2230,1                | 2209,3                            | 1232,1                                  | 1232,1   | 1226,5   | —                            | 998,0               | 15,4                                     |
| Rościszewo .....                               | 1283,3                | 1275,0                            | 374,3                                   | 374,3  | 373,8  | —                            | 909,0               | 11,1                                     |
| Sierpc .....                                   | 2308,6                | 2280,2                            | 1372,6                                  | 1372,6   | 1371,6   | —                            | 936,0               | 15,2                                     |
| Szczutowo .....                                | 2857,6                | 2810,7                            | 2011,6                                  | 2011,4   | 2009,2   | 0,2                          | 846,0               | 24,9                                     |
| Zawidz .....                                   | 1801,5                | 1775,9                            | 1052,5                                  | 1052,5   | 1052,5   | —                            | 749,0               | 9,6                                      |
| <b>Powiat żuromiński</b> .....                 | <b>17090,2</b>        | <b>16902,4</b>                    | <b>9464,1</b>                           | <b>9444,5</b>  | <b>9414,7</b>  | <b>19,6</b>                  | <b>7626,1</b>       | <b>21,0</b>                              |
| Gminy miejsko-wiejskie:<br>Urban-rural gminas: |                       |                                   |   |  |  |                              |                     |  |
| Bieżeń .....                                   | 1365,2                | 1355,7                            | 491,9                                   | 485,9  | 482,6  | 6,0                          | 873,3               | 11,2                                     |
| w tym miasto of which city ..                  | 139,0                 | 139,0                             | 3,0                                     | —  | —  | 3,0                          | 136,0               | 11,5                                     |
| Żuromin .....                                  | 626,7                 | 624,8                             | 118,6                                   | 112,4  | 112,4  | 6,2                          | 508,1               | 4,7                                      |
| w tym miasto of which city ..                  | 8,5                   | 8,5                               | 3,5                                     | —  | —  | 3,5                          | 5,0                 | 0,8                                      |

TABL. 1 (73). POWIERZCHNIA GRUNTÓW LEŚNYCH W 2012 R. (cd.)

Stan w dniu 31 XII  
FOREST LAND IN 2012 (cont.)  
As of 31 XII

| WYSZCZEGÓLNIENIE<br>SPECIFICATION                              | Ogółem<br>Grand total | W tym lasy<br>Of which<br>forests | Z ogółem — grunty Of grand total — land |  |  |                              |                     | Lesistość<br>w %<br>Forest cover<br>in % |
|--|-----------------------|-----------------------------------|---|--|--|------------------------------|---------------------|--|
|  |                       |                                   | publiczne public                        |  |  | własność gmin<br>gmina owned | prywatne<br>private |  |
|  |                       |                                   | razem<br>total                          | własność Skarbu Państwa<br>owned by the State Treasury |  |                              |                     |  |
|  |                       |                                   |   | razem<br>total   | w tym w<br>zarządzie<br>Lasów<br>Państwowych<br>of which<br>managed by<br>the State<br>Forests |                              |                     |  |
| w ha in ha   |                       |                                   |   |  |  |                              |                     |  |
| <b>PODREGION (SUBREGION)</b>                                   |                       |                                   |   |  |  |                              |                     |  |
| <b>CIECHANOWSKO-PŁOCKI<br/>(dok.) (cont.)</b>                  |                       |                                   |   |  |  |                              |                     |  |
| <b>Powiat żuromiński (dok.)<br/>(cont.)</b>                    |                       |                                   |   |  |  |                              |                     |  |
| Gminy wiejskie: Rural gminas:                                  |                       |                                   |   |  |  |                              |                     |  |
| Kuczbork-Osada.....  | 2442,0                | 2423,3                            | 1226,0                                  | 1226,0   | 1218,7   | —                            | 1216,0              | 19,9                                     |
| Lubowidz.....  | 7846,2                | 7753,8                            | 4958,3                                  | 4955,3   | 4939,7   | 3,0                          | 2887,9              | 40,6                                     |
| Lutocin.....   | 2581,1                | 2526,0                            | 1778,8                                  | 1778,8   | 1778,8   | —                            | 802,3               | 20,0                                     |
| Siemiątkowo.....   | 2228,9                | 2219,0                            | 890,4                                   | 886,0  | 882,4  | 4,4                          | 1338,5              | 19,6                                     |
| <b>Miasto na prawach powiatu<br/>(City with powiat status)</b> |                       |                                   |   |  |  |                              |                     |  |
| <b>Płock.....</b>  | <b>432,5</b>          | <b>422,8</b>                      | <b>122,5</b>                            | <b>89,7</b>  | <b>56,7</b>  | <b>32,8</b>                  | <b>310,0</b>        | <b>4,8</b>                               |
| <b>PODREGION (SUBREGION)</b>                                   |                       |                                   |   |  |  |                              |                     |  |
| <b>OSTROŁĘCKO-SIEDLECKI</b>                                    | <b>319058,1</b>       | <b>314928,6</b>                   | <b>168622,8</b>                         | <b>167995,7</b>  | <b>166387,4</b>  | <b>627,1</b>                 | <b>150435,3</b>     | <b>26,0</b>                              |
| <b>Powiat łosicki.....</b>                                     | <b>16920,2</b>        | <b>16751,6</b>                    | <b>8273,2</b>                           | <b>8246,4</b>  | <b>8160,4</b>  | <b>26,8</b>                  | <b>8647,0</b>       | <b>21,7</b>                              |
| Gmina miejsko-wiejska:<br>Urban-rural gmina:                   |                       |                                   |   |  |  |                              |                     |  |
| Łosice.....  | 1273,1                | 1263,3                            | 561,1                                   | 560,6  | 556,6  | 0,5                          | 712,0               | 10,4                                     |
| w tym miasto of which city...                                  | 142,4                 | 142,4                             | 23,4                                    | 23,4   | 23,4   | —                            | 119,0               | 6,0                                      |
| Gminy wiejskie: Rural gminas:                                  |                       |                                   |   |  |  |                              |                     |  |
| Huszelw.....   | 1798,3                | 1788,5                            | 632,3                                   | 627,5  | 615,5  | 4,8                          | 1166,0              | 15,2                                     |
| Olszanka.....  | 1113,4                | 1113,4                            | 16,4                                    | 15,5   | 9,5  | 0,9                          | 1097,0              | 12,7                                     |
| Platerów.....  | 3162,5                | 3123,1                            | 1999,5                                  | 1983,5   | 1970,5   | 16,0                         | 1163,0              | 24,1                                     |
| Sarnaki.....   | 8101,6                | 7999,3                            | 4711,6                                  | 4711,1   | 4667,1   | 0,5                          | 3390,0              | 40,5                                     |
| Stara Kornica.....   | 1471,3                | 1464,1                            | 352,3                                   | 348,2  | 341,2  | 4,1                          | 1119,0              | 12,3                                     |
| <b>Powiat makowski.....</b>                                    | <b>27342,1</b>        | <b>27084,1</b>                    | <b>11575,1</b>                          | <b>11563,1</b>   | <b>11556,1</b>   | <b>12,0</b>                  | <b>15767,0</b>      | <b>25,4</b>                              |
| Gmina miejska: Urban gmina:                                    |                       |                                   |   |  |  |                              |                     |  |
| Maków Mazowiecki.....  | 95,8                  | 94,3                              | 76,8                                    | 76,8   | 76,8   | —                            | 19,0                | 9,2                                      |
| Gmina miejsko-wiejska:<br>Urban-rural gmina:                   |                       |                                   |   |  |  |                              |                     |  |
| Różan.....   | 2461,9                | 2444,3                            | 987,9                                   | 984,9  | 983,9  | 3,0                          | 1474,0              | 28,9                                     |
| w tym miasto of which city...                                  | 17,9                  | 17,9                              | 17,9                                    | 14,9   | 14,9   | 3,0                          | —                   | 2,7                                      |
| Gminy wiejskie: Rural gminas:                                  |                       |                                   |   |  |  |                              |                     |  |
| Czerwonka.....   | 4636,5                | 4597,6                            | 1949,5                                  | 1949,5   | 1947,5   | —                            | 2687,0              | 41,6                                     |
| Karniewo.....  | 946,9                 | 941,8                             | 297,9                                   | 295,9  | 295,9  | 2,0                          | 649,0               | 7,3                                      |
| Krasnosielc.....   | 4972,2                | 4899,3                            | 3365,2                                  | 3360,4   | 3360,4   | 4,8                          | 1607,0              | 29,3                                     |
| Młynarze.....  | 2113,3                | 2111,1                            | 208,3                                   | 208,3  | 208,3  | —                            | 1905,0              | 28,2                                     |
| Płoniawy-Bramura.....  | 3426,4                | 3403,1                            | 1173,4                                  | 1173,4   | 1173,4   | —                            | 2253,0              | 25,2                                     |
| Rzewnie.....   | 2898,7                | 2885,6                            | 622,7                                   | 622,7  | 620,7  | —                            | 2276,0              | 25,8                                     |
| Sypniewo.....  | 3005,1                | 2963,2                            | 1481,1                                  | 1481,1   | 1481,1   | —                            | 1524,0              | 23,1                                     |
| Szelków.....   | 2785,4                | 2743,8                            | 1412,4                                  | 1410,2   | 1408,2   | 2,2                          | 1373,0              | 24,2                                     |
| <b>Powiat ostrołęcki.....</b>                                  | <b>67847,6</b>        | <b>66935,1</b>                    | <b>38437,0</b>                          | <b>38352,7</b>   | <b>38351,7</b>   | <b>84,3</b>                  | <b>29410,6</b>      | <b>31,9</b>                              |
| Gmina miejsko-wiejska:<br>Urban-rural gmina:                   |                       |                                   |   |  |  |                              |                     |  |
| Myszyniec.....   | 5751,7                | 5668,7                            | 3184,2                                  | 3135,7   | 3135,7   | 48,5                         | 2567,5              | 24,8                                     |
| w tym miasto of which city...                                  | 96,4                  | 96,4                              | 5,9                                     | 3,0  | 3,0  | 2,9                          | 90,5                | 9,0                                      |

TABL. 1 (73). POWIERZCHNIA GRUNTÓW LEŚNYCH W 2012 R. (cd.)

Stan w dniu 31 XII  
FOREST LAND IN 2012 (cont.)  
As of 31 XII

| WYSZCZEGÓLNIENIE<br>SPECIFICATION                                       | Ogółem<br>Grand total | W tym lasy<br>Of which<br>forests | Z ogółem — grunty Of grand total — land |  |                |  | własność gmin<br>gmina owned | prywatne<br>private | Lesistość<br>w %<br>Forest cover<br>in % |
|---|-----------------------|-----------------------------------|---|--|----------------|--|------------------------------|---------------------|--|
|   |                       |                                   | publiczne public                        |  |                | w tym w<br>zarządzie<br>Lasów<br>Państwowych<br>of which<br>managed by<br>the State<br>Forests |                              |                     |  |
|   |                       |                                   | razem<br>total                          | własność Skarbu Państwa<br>owned by the State Treasury |                |  |                              |                     |  |
|   |                       |                                   |   | razem<br>total   |                |  |                              |                     |  |
| w ha in ha  |                       |                                   |   |  |                |  |                              |                     |  |
| <b>PODREGION (SUBREGION)<br/>OSTROŁECKO-SIEDLECKI<br/>(cd.) (cont.)</b> |                       |                                   |   |  |                |  |                              |                     |  |
| <b>Powiat ostrołęcki (dok.)<br/>(cont.)</b>                             |                       |                                   |   |  |                |  |                              |                     |  |
| Gminy wiejskie: Rural gminas:   |                       |                                   |   |  |                |  |                              |                     |  |
| Baranowo .....  | 6203,2                | 6125,6                            | 3019,3                                  | 3017,9   | 3017,9         | 1,4  | 3183,9                       | 31,0                |  |
| Czarnia .....   | 3699,3                | 3634,4                            | 2624,0                                  | 2614,2   | 2614,2         | 9,8  | 1075,3                       | 39,3                |  |
| Czerwin .....   | 2829,6                | 2823,7                            | 539,7                                   | 539,7  | 539,7          | —  | 2289,9                       | 16,6                |  |
| Goworowo .....  | 6964,8                | 6873,0                            | 4423,6                                  | 4417,9   | 4417,9         | 5,7  | 2541,2                       | 31,4                |  |
| Kadzidło .....  | 10397,3               | 10232,0                           | 7410,3                                  | 7406,2   | 7406,2         | 4,1  | 2987,0                       | 39,5                |  |
| Lelis .....   | 7508,2                | 7391,7                            | 4779,9                                  | 4779,7   | 4779,7         | 0,2  | 2728,3                       | 37,6                |  |
| Lyse .....  | 8866,9                | 8688,2                            | 7241,4                                  | 7226,8   | 7226,8         | 14,6   | 1625,5                       | 35,2                |  |
| Olszewo-Borki .....   | 9002,0                | 8908,3                            | 4048,3                                  | 4048,3   | 4048,3         | —  | 4953,7                       | 45,3                |  |
| Rzekuń .....  | 3809,6                | 3774,7                            | 1140,1                                  | 1140,1   | 1139,1         | —  | 2669,5                       | 27,8                |  |
| Troszyn .....   | 2815,1                | 2814,9                            | 26,3                                    | 26,3   | 26,3           | —  | 2788,8                       | 18,0                |  |
| <b>Powiat ostrowski .....</b>   | <b>34568,3</b>        | <b>33983,1</b>                    | <b>22378,4</b>                          | <b>22347,1</b>   | <b>22337,1</b> | <b>31,3</b>  | <b>12189,9</b>               | <b>27,9</b>         |  |
| Gmina miejska: Urban gmina:   |                       |                                   |   |  |                |  |                              |                     |  |
| Ostrów Mazowiecka .....   | 442,3                 | 440,4                             | 196,3                                   | 194,6  | 194,6          | 1,7  | 246,0                        | 19,8                |  |
| Gmina miejsko-wiejska:  |                       |                                   |   |  |                |  |                              |                     |  |
| Urban-rural gmina:  |                       |                                   |   |  |                |  |                              |                     |  |
| Brok .....  | 7992,5                | 7776,4                            | 7849,6                                  | 7849,6   | 7849,6         | —  | 142,9                        | 70,8                |  |
| w tym miasto of which city ..   | 1261,9                | 1221,4                            | 1175,2                                  | 1175,2   | 1175,2         | —  | 86,7                         | 43,5                |  |
| Gminy wiejskie: Rural gminas:   |                       |                                   |   |  |                |  |                              |                     |  |
| Andrzejewo .....  | 325,0                 | 324,0                             | 14,8                                    | 13,7   | 13,7           | 1,1  | 310,2                        | 2,7                 |  |
| Boguty-Pianki .....   | 1392,1                | 1392,1                            | 11,6                                    | 9,9  | 9,9            | 1,7  | 1380,5                       | 15,6                |  |
| Małkinia Górna .....  | 3939,4                | 3878,8                            | 2276,5                                  | 2270,5   | 2264,5         | 6,0  | 1662,9                       | 28,9                |  |
| Nur .....   | 1918,5                | 1915,3                            | 194,6                                   | 186,6  | 186,6          | 8,0  | 1723,9                       | 20,0                |  |
| Ostrów Mazowiecka .....   | 11305,7               | 11068,2                           | 9120,9                                  | 9112,9   | 9109,9         | 8,0  | 2184,8                       | 39,1                |  |
| Stary Lubotyń .....   | 1706,8                | 1706,3                            | 25,5                                    | 25,5   | 25,5           | —  | 1681,3                       | 15,6                |  |
| Szulborze Wielkie .....   | 915,0                 | 907,1                             | 308,5                                   | 307,7  | 307,7          | 0,8  | 606,5                        | 19,4                |  |
| Wąsewo .....  | 2940,9                | 2897,5                            | 1725,5                                  | 1725,5   | 1724,5         | —  | 1215,4                       | 24,2                |  |
| Zaręby Kościelne .....  | 1690,2                | 1677,1                            | 654,7                                   | 650,7  | 650,7          | 4,0  | 1035,5                       | 18,9                |  |
| <b>Powiat przasnyski .....</b>  | <b>37000,6</b>        | <b>36463,2</b>                    | <b>22783,6</b>                          | <b>22719,8</b>   | <b>22714,8</b> | <b>63,8</b>  | <b>14217,0</b>               | <b>29,9</b>         |  |
| Gmina miejska: Urban gmina:   |                       |                                   |   |  |                |  |                              |                     |  |
| Przasnysz .....   | 0,5                   | —                                 | 0,5                                     | 0,5  | 0,5            | —  | —                            | —                   |  |
| Gmina miejsko-wiejska:  |                       |                                   |   |  |                |  |                              |                     |  |
| Urban-rural gmina:  |                       |                                   |   |  |                |  |                              |                     |  |
| Chorzele .....  | 16004,4               | 15758,3                           | 11063,4                                 | 11014,9  | 11011,9        | 48,5   | 4941,0                       | 42,5                |  |
| w tym miasto of which city ..   | 511,9                 | 511,0                             | 58,9                                    | 58,4   | 58,4           | 0,5  | 453,0                        | 29,2                |  |
| Gminy wiejskie: Rural gminas:   |                       |                                   |   |  |                |  |                              |                     |  |
| Czernice Borowe .....   | 1026,9                | 1023,9                            | 313,9                                   | 313,5  | 313,5          | 0,4  | 713,0                        | 8,5                 |  |
| Jednorzecze .....   | 10764,5               | 10559,1                           | 8266,5                                  | 8252,8   | 8251,8         | 13,7   | 2498,0                       | 45,5                |  |
| Krasne .....  | 472,7                 | 464,3                             | 302,7                                   | 302,7  | 302,7          | —  | 170,0                        | 4,6                 |  |
| Krzynowłoga Mała .....  | 5757,7                | 5716,0                            | 1571,7                                  | 1570,5   | 1569,5         | 1,2  | 4186,0                       | 30,9                |  |
| Przasnysz .....   | 2973,8                | 2941,5                            | 1264,8                                  | 1264,8   | 1264,8         | —  | 1709,0                       | 16,0                |  |

TABL. 1 (73). POWIERZCHNIA GRUNTÓW LEŚNYCH W 2012 R. (cd.)

Stan w dniu 31 XII  
FOREST LAND IN 2012 (cont.)  
As of 31 XII

| WYSZCZEGÓLNIENIE<br>SPECIFICATION                                       | Ogółem<br>Grand total | W tym lasy<br>Of which<br>forests | Z ogółem — grunty Of grand total — land |  |  |                              |                     | Lesistość<br>w %<br>Forest cover<br>in % |
|---|-----------------------|-----------------------------------|---|--|--|------------------------------|---------------------|--|
|   |                       |                                   | publiczne public                        |  |  | własność gmin<br>gmina owned | prywatne<br>private |  |
|   |                       |                                   | razem<br>total                          | własność Skarbu Państwa<br>owned by the State Treasury |  |                              |                     |  |
|   |                       |                                   |   | razem<br>total   | w tym w<br>zarządzie<br>Lasów<br>Państwowych<br>of which<br>managed by<br>the State<br>Forests |                              |                     |  |
| w ha in ha  |                       |                                   |   |  |  |                              |                     |  |
| <b>PODREGION (SUBREGION)<br/>OSTROŁĘCKO-SIEDLECKI<br/>(cd.) (cont.)</b> |                       |                                   |   |  |  |                              |                     |  |
| <b>Powiat pułtuski.....</b>   | <b>16101,8</b>        | <b>15828,4</b>                    | <b>11921,5</b>                          | <b>11890,8</b>   | <b>11877,8</b>   | <b>30,7</b>                  | <b>4180,3</b>       | <b>19,1</b>                              |
| Gmina miejsko-wiejska:  |                       |                                   |   |  |  |                              |                     |  |
| Urban-rural gmina:  |                       |                                   |   |  |  |                              |                     |  |
| Pułtusk.....  | 1497,0                | 1480,2                            | 759,2                                   | 734,2  | 734,2  | 25,0                         | 737,8               | 11,0                                     |
| w tym miasto of which city...   | 60,0                  | 57,7                              | 31,0                                    | 12,0   | 12,0   | 19,0                         | 29,0                | 2,5                                      |
| Gminy wiejskie: Rural gminas:   |                       |                                   |   |  |  |                              |                     |  |
| Gzy.....  | 794,2                 | 786,4                             | 469,8                                   | 469,8  | 469,8  | —                            | 324,4               | 7,5                                      |
| Obryte.....   | 5474,9                | 5352,0                            | 5018,7                                  | 5015,0   | 5015,0   | 3,7                          | 456,2               | 38,3                                     |
| Pokrzywnica.....  | 1446,5                | 1436,4                            | 718,8                                   | 716,8  | 715,8  | 2,0                          | 727,7               | 11,9                                     |
| Świercze.....   | 820,3                 | 815,6                             | 314,6                                   | 314,6  | 313,6  | —                            | 505,7               | 8,7                                      |
| Winnica.....  | 2026,9                | 2008,9                            | 1045,3                                  | 1045,3   | 1044,3   | —                            | 981,6               | 17,5                                     |
| Zatory.....   | 4042,0                | 3948,9                            | 3595,1                                  | 3595,1   | 3585,1   | —                            | 446,9               | 32,9                                     |
| <b>Powiat siedlecki.....</b>  | <b>29914,2</b>        | <b>29745,1</b>                    | <b>8417,2</b>                           | <b>8317,4</b>  | <b>7871,4</b>  | <b>99,8</b>                  | <b>21497,0</b>      | <b>18,6</b>                              |
| Gmina miejsko-wiejska:  |                       |                                   |   |  |  |                              |                     |  |
| Urban-rural gmina:  |                       |                                   |   |  |  |                              |                     |  |
| Mordy.....  | 3213,7                | 3196,6                            | 685,7                                   | 685,7  | 668,7  | —                            | 2528,0              | 18,8                                     |
| w tym miasto of which city...   | 3,0                   | 3,0                               | 1,0                                     | 1,0  | —  | —                            | 2,0                 | 0,7                                      |
| Gminy wiejskie: Rural gminas:   |                       |                                   |   |  |  |                              |                     |  |
| Domanice.....   | 794,2                 | 789,7                             | 141,2                                   | 140,2  | 123,2  | 1,0                          | 653,0               | 16,8                                     |
| Korczew.....  | 2623,4                | 2585,9                            | 1984,4                                  | 1984,4   | 1970,4   | —                            | 639,0               | 24,6                                     |
| Kotuń.....  | 3290,2                | 3264,1                            | 957,2                                   | 957,2  | 832,2  | —                            | 2333,0              | 21,7                                     |
| Mokobody.....   | 1979,6                | 1975,7                            | 281,6                                   | 280,4  | 252,4  | 1,2                          | 1698,0              | 16,6                                     |
| Paprotnia.....  | 1664,4                | 1664,4                            | 33,4                                    | 33,4   | 8,4  | —                            | 1631,0              | 20,4                                     |
| Przesmyki.....  | 2207,1                | 2205,2                            | 145,1                                   | 136,1  | 121,1  | 9,0                          | 2062,0              | 18,8                                     |
| Siedlce.....  | 1564,2                | 1557,5                            | 371,2                                   | 360,0  | 328,1  | 11,2                         | 1193,0              | 11,0                                     |
| Skórzec.....  | 1858,1                | 1855,6                            | 232,1                                   | 231,7  | 167,8  | 0,4                          | 1626,0              | 15,6                                     |
| Suchożebry.....   | 1308,4                | 1307,0                            | 148,4                                   | 148,4  | 126,4  | —                            | 1160,0              | 13,0                                     |
| Wiśniew.....  | 2694,5                | 2666,4                            | 928,5                                   | 924,9  | 907,9  | 3,6                          | 1766,0              | 21,2                                     |
| Wodynie.....  | 3609,2                | 3582,7                            | 1643,2                                  | 1585,8   | 1536,8   | 57,4                         | 1966,0              | 31,0                                     |
| Zbuczyn.....  | 3107,2                | 3094,4                            | 865,2                                   | 849,2  | 828,0  | 16,0                         | 2242,0              | 14,7                                     |
| <b>Powiat sokołowski.....</b>   | <b>24909,8</b>        | <b>24733,9</b>                    | <b>7678,8</b>                           | <b>7637,8</b>  | <b>7003,6</b>  | <b>41,0</b>                  | <b>17231,0</b>      | <b>21,9</b>                              |
| Gmina miejska: Urban gmina:   |                       |                                   |   |  |  |                              |                     |  |
| Sokołów Podlaski.....   | 4,1                   | 2,0                               | 2,1                                     | 2,1  | 2,1  | —                            | 2,0                 | 0,1                                      |
| Gmina miejsko-wiejska:  |                       |                                   |   |  |  |                              |                     |  |
| Urban-rural gmina:  |                       |                                   |   |  |  |                              |                     |  |
| Kosów Lacki.....  | 5795,7                | 5786,3                            | 1005,7                                  | 1001,7   | 744,8  | 4,0                          | 4790,0              | 28,9                                     |
| w tym miasto of which city...   | 40,1                  | 40,1                              | 4,1                                     | 4,1  | 4,1  | —                            | 36,0                | 3,5                                      |
| Gminy wiejskie: Rural gminas:   |                       |                                   |   |  |  |                              |                     |  |
| Bielany.....  | 1930,3                | 1929,0                            | 128,3                                   | 128,3  | 127,3  | —                            | 1802,0              | 17,5                                     |
| Ceranów.....  | 3974,8                | 3891,8                            | 2499,8                                  | 2490,8   | 2441,8   | 9,0                          | 1475,0              | 35,0                                     |
| Jabłonna Lacka.....   | 2883,1                | 2874,0                            | 688,1                                   | 688,1  | 570,1  | —                            | 2195,0              | 19,3                                     |
| Repki.....  | 2795,6                | 2764,2                            | 1257,6                                  | 1257,6   | 1238,8   | —                            | 1538,0              | 16,4                                     |
| Sabnie.....   | 2463,0                | 2450,1                            | 703,0                                   | 680,6  | 608,6  | 22,4                         | 1760,0              | 22,7                                     |
| Sokołów Podlaski.....   | 2638,1                | 2615,4                            | 1025,1                                  | 1019,5   | 1005,3   | 5,6                          | 1613,0              | 19,1                                     |
| Sterdyń.....  | 2425,2                | 2421,2                            | 369,2                                   | 369,2  | 264,9  | —                            | 2056,0              | 18,6                                     |

TABL. 1 (73). **POWIERZCHNIA GRUNTÓW LEŚNYCH W 2012 R. (cd.)**  
Stan w dniu 31 XII  
FOREST LAND IN 2012 (cont.)  
As of 31 XII

| WYSZCZEGÓLNIENIE<br>SPECIFICATION                                      | Ogółem<br>Grand total | W tym lasy<br>Of which<br>forests | Z ogółem — grunty Of grand total — land |  |  |                              |                     | Lesistość<br>w %<br>Forest cover<br>in % |
|--|-----------------------|-----------------------------------|---|--|--|------------------------------|---------------------|--|
|  |                       |                                   | publiczne public                        |  |  |                              |                     |  |
|  |                       |                                   | razem<br>total                          | własność Skarbu Państwa<br>owned by the State Treasury |  | własność gmin<br>gmina owned | prywatne<br>private |  |
|  |                       |                                   |   | razem<br>total   | w tym w<br>zarządzie<br>Lasów<br>Państwowych<br>of which<br>managed by<br>the State<br>Forests |                              |                     |  |
| w ha in ha   |                       |                                   |   |  |  |                              |                     |  |
| <b>PODREGION (SUBREGION)</b>   |                       |                                   |   |  |  |                              |                     |  |
| <b>OSTROLECKO-SIEDLECKI (dok.) (cont.)</b>                             |                       |                                   |   |  |  |                              |                     |  |
| <b>Powiat węgrowski .....</b>  | <b>34394,6</b>        | <b>33988,1</b>                    | <b>14297,7</b>                          | <b>14174,0</b>   | <b>13836,0</b>   | <b>123,7</b>                 | <b>20096,9</b>      | <b>27,8</b>                              |
| Gmina miejska: <i>Urban gmina:</i>                                     |                       |                                   |   |  |  |                              |                     |  |
| Węgrów .....   | 672,6                 | 668,0                             | 90,4                                    | 22,4   | 15,4   | 68,0                         | 582,2               | 18,8                                     |
| Gmina miejsko-wiejska:<br><i>Urban-rural gmina:</i>                    |                       |                                   |   |  |  |                              |                     |  |
| Łochów .....   | 7745,8                | 7608,4                            | 4782,3                                  | 4763,6   | 4722,6   | 18,7                         | 2963,5              | 38,8                                     |
| w tym miasto <i>of which city ..</i>                                   | 414,0                 | 399,4                             | 374,3                                   | 373,3  | 373,3  | 1,0                          | 39,7                | 29,8                                     |
| Gminy wiejskie: <i>Rural gminas:</i>                                   |                       |                                   |   |  |  |                              |                     |  |
| Grębków .....  | 2589,4                | 2565,7                            | 650,3                                   | 646,3  | 641,3  | 4,0                          | 1939,1              | 19,6                                     |
| Korytnica .....  | 3097,9                | 3088,1                            | 291,1                                   | 291,1  | 244,1  | —                            | 2806,8              | 17,1                                     |
| Liw .....  | 3996,8                | 3929,5                            | 2180,3                                  | 2163,3   | 2068,3   | 17,0                         | 1816,5              | 23,2                                     |
| Miedzna .....  | 3373,2                | 3336,9                            | 1376,1                                  | 1366,9   | 1327,9   | 9,2                          | 1997,1              | 28,8                                     |
| Sadowne .....  | 4025,0                | 3975,4                            | 1909,5                                  | 1905,7   | 1867,7   | 3,8                          | 2115,5              | 27,5                                     |
| Stoczek .....  | 6543,2                | 6472,7                            | 2679,8                                  | 2678,8   | 2612,8   | 1,0                          | 3863,4              | 44,8                                     |
| Wierzbo .....  | 2350,7                | 2343,4                            | 337,9                                   | 335,9  | 335,9  | 2,0                          | 2012,8              | 22,7                                     |
| <b>Powiat wyszkowski .....</b>   | <b>29581,2</b>        | <b>28948,4</b>                    | <b>22614,2</b>                          | <b>22567,7</b>   | <b>22519,4</b>   | <b>46,5</b>                  | <b>6967,0</b>       | <b>33,0</b>                              |
| Gmina miejsko-wiejska:<br><i>Urban-rural gmina:</i>                    |                       |                                   |   |  |  |                              |                     |  |
| Wyszków .....  | 4841,8                | 4769,8                            | 2810,8                                  | 2785,1   | 2750,8   | 25,7                         | 2031,0              | 28,9                                     |
| w tym miasto <i>of which city ..</i>                                   | 165,5                 | 163,9                             | 92,5                                    | 90,5   | 90,5   | 2,0                          | 73,0                | 7,9                                      |
| Gminy wiejskie: <i>Rural gminas:</i>                                   |                       |                                   |   |  |  |                              |                     |  |
| Brańszczyk .....   | 7719,6                | 7457,9                            | 7394,6                                  | 7394,0   | 7394,0   | 0,6                          | 325,0               | 44,8                                     |
| Długosiodło .....  | 6569,9                | 6434,8                            | 4809,9                                  | 4791,7   | 4789,7   | 18,2                         | 1760,0              | 38,4                                     |
| Rzażńnik .....   | 6359,1                | 6242,4                            | 5587,1                                  | 5587,1   | 5587,1   | —                            | 772,0               | 37,3                                     |
| Somianka .....   | 1959,4                | 1921,8                            | 1359,4                                  | 1359,4   | 1359,4   | —                            | 600,0               | 16,3                                     |
| Zabrodzie .....  | 2131,3                | 2121,7                            | 652,3                                   | 650,3  | 638,3  | 2,0                          | 1479,0              | 23,1                                     |
| <b>Miasta na prawach powiatu:</b><br><i>Cities with powiat status:</i> |                       |                                   |   |  |  |                              |                     |  |
| <b>Ostrołęka .....</b>   | <b>259,1</b>          | <b>258,1</b>                      | <b>52,6</b>                             | <b>3,0</b>   | <b>1,0</b>   | <b>49,6</b>                  | <b>206,5</b>        | <b>9,0</b>                               |
| <b>Siedlce .....</b>   | <b>218,6</b>          | <b>209,5</b>                      | <b>193,5</b>                            | <b>175,9</b>   | <b>158,1</b>   | <b>17,6</b>                  | <b>25,1</b>         | <b>6,6</b>                               |
| <b>PODREGION (SUBREGION)</b>   |                       |                                   |   |  |  |                              |                     |  |
| <b>RADOMSKI .....</b>  | <b>151406,5</b>       | <b>148826,4</b>                   | <b>89002,9</b>                          | <b>88557,4</b>   | <b>86723,0</b>   | <b>445,5</b>                 | <b>62403,6</b>      | <b>25,8</b>                              |
| <b>Powiat białobrzegi .....</b>  | <b>16282,6</b>        | <b>16033,6</b>                    | <b>9637,6</b>                           | <b>9607,1</b>  | <b>9307,4</b>  | <b>30,5</b>                  | <b>6645,0</b>       | <b>25,1</b>                              |
| Gminy miejsko-wiejskie:<br><i>Urban-rural gminas:</i>                  |                       |                                   |   |  |  |                              |                     |  |
| Białobrzegi .....  | 3365,6                | 3306,1                            | 2402,6                                  | 2378,6   | 2339,1   | 24,0                         | 963,0               | 42,5                                     |
| w tym miasto <i>of which city ..</i>                                   | 139,3                 | 137,8                             | 71,3                                    | 48,3   | 48,3   | 23,0                         | 68,0                | 18,4                                     |
| Wyśmierzyce .....  | 4216,8                | 4179,2                            | 1981,8                                  | 1977,1   | 1822,6   | 4,7                          | 2235,0              | 39,5                                     |
| w tym miasto <i>of which city ..</i>                                   | 236,7                 | 236,7                             | 39,7                                    | 38,0   | —  | 1,7                          | 197,0               | 14,1                                     |
| Gminy wiejskie: <i>Rural gminas:</i>                                   |                       |                                   |   |  |  |                              |                     |  |
| Promna .....   | 602,3                 | 597,4                             | 278,3                                   | 276,5  | 267,5  | 1,8                          | 324,0               | 5,0                                      |
| Radzanów .....   | 1420,7                | 1415,7                            | 269,7                                   | 269,7  | 264,7  | —                            | 1151,0              | 17,2                                     |
| Stara Błotnica .....   | 824,0                 | 823,6                             | 68,0                                    | 68,0   | 49,0   | —                            | 756,0               | 8,6                                      |
| Stromiec .....   | 5853,2                | 5711,7                            | 4637,2                                  | 4637,2   | 4564,5   | —                            | 1216,0              | 36,4                                     |

TABL. 1 (73). POWIERZCHNIA GRUNTÓW LEŚNYCH W 2012 R. (cd.)

Stan w dniu 31 XII  
FOREST LAND IN 2012 (cont.)  
As of 31 XII

| WYSZCZEGÓLNIENIE<br>SPECIFICATION | Ogółem<br>Grand total | W tym lasy<br>Of which<br>forests | Z ogółem — grunty Of grand total — land |  |  |                              |                     | Lesistość<br>w %<br>Forest cover<br>in % |  |
|-----------------------------------|-----------------------|-----------------------------------|---|--|--|------------------------------|---------------------|--|--|
|                                   |                       |                                   | publiczne public                        |  |  | własność gmin<br>gmina owned | prywatne<br>private |  |  |
|                                   |                       |                                   | razem<br>total                          | własność Skarbu Państwa<br>owned by the State Treasury |  |                              |                     |  |  |
|                                   |                       |                                   |   | razem<br>total   | w tym w<br>zarządzie<br>Lasów<br>Państwowych<br>of which<br>managed by<br>the State<br>Forests |                              |                     |  |  |
| w ha in ha                        |                       |                                   |   |  |  |                              |                     |  |  |
| <b>PODREGION (SUBREGION)</b>      |                       |                                   |   |  |  |                              |                     |  |  |
| <b>RADOMSKI (cd.) (cont.)</b>     |                       |                                   |   |  |  |                              |                     |  |  |
| <b>Powiat kozienicki .....</b>    | <b>28025,3</b>        | <b>27437,8</b>                    | <b>19017,1</b>                          | <b>18978,3</b>   | <b>18603,2</b>   | <b>38,8</b>                  | <b>9008,2</b>       | <b>30,0</b>                              |  |
| Gmina miejsko-wiejska:            |                       |                                   |   |  |  |                              |                     |  |  |
| Urban-rural gmina:                |                       |                                   |   |  |  |                              |                     |  |  |
| Kozienice .....                   | 10093,6               | 9775,8                            | 8351,2                                  | 8321,2   | 8296,1   | 30,0                         | 1742,4              | 40,1                                     |  |
| w tym miasto of which city...     | 249,2                 | 247,9                             | 95,7                                    | 65,7   | 50,7   | 30,0                         | 153,5               | 23,7                                     |  |
| Gminy wiejskie: Rural gminas:     |                       |                                   |   |  |  |                              |                     |  |  |
| Garbatka-Letnisko .....           | 3741,3                | 3647,0                            | 2783,2                                  | 2776,2   | 2752,2   | 7,0                          | 958,1               | 49,4                                     |  |
| Głowaczów .....                   | 5424,1                | 5360,4                            | 2982,6                                  | 2982,6   | 2830,6   | —                            | 2441,5              | 28,8                                     |  |
| Gniewoszów .....                  | 655,8                 | 655,4                             | 47,9                                    | 47,9   | 41,9   | —                            | 607,9               | 7,8                                      |  |
| Grabów nad Pilicą .....           | 5331,5                | 5250,5                            | 3552,7                                  | 3550,9   | 3501,9   | 1,8                          | 1778,8              | 42,1                                     |  |
| Magnuszew .....                   | 2356,6                | 2326,3                            | 1222,5                                  | 1222,5   | 1180,5   | —                            | 1134,1              | 16,5                                     |  |
| Sieciechów .....                  | 422,4                 | 422,4                             | 77,0                                    | 77,0   | —  | —                            | 345,4               | 6,8                                      |  |
| <b>Powiat lipski .....</b>        | <b>15902,1</b>        | <b>15769,0</b>                    | <b>5115,1</b>                           | <b>5112,5</b>  | <b>5033,5</b>  | <b>2,6</b>                   | <b>10787,0</b>      | <b>21,3</b>                              |  |
| Gmina miejsko-wiejska:            |                       |                                   |   |  |  |                              |                     |  |  |
| Urban-rural gmina:                |                       |                                   |   |  |  |                              |                     |  |  |
| Lipsko .....                      | 2521,4                | 2505,7                            | 676,3                                   | 676,3  | 664,3  | —                            | 1845,1              | 18,5                                     |  |
| w tym miasto of which city...     | 39,4                  | 39,3                              | 39,4                                    | 39,4   | 39,4   | —                            | —                   | 2,5                                      |  |
| Gminy wiejskie: Rural gminas:     |                       |                                   |   |  |  |                              |                     |  |  |
| Chotcza .....                     | 2231,1                | 2213,6                            | 368,4                                   | 368,4  | 320,4  | —                            | 1862,7              | 24,6                                     |  |
| Ciepielów .....                   | 3311,9                | 3282,4                            | 1163,9                                  | 1161,3   | 1154,3   | 2,6                          | 2148,0              | 24,4                                     |  |
| Rzeczniów .....                   | 1772,1                | 1743,5                            | 1057,9                                  | 1057,9   | 1055,9   | —                            | 714,2               | 16,9                                     |  |
| Sienno .....                      | 3042,5                | 3031,2                            | 568,3                                   | 568,3  | 567,3  | —                            | 2474,2              | 20,6                                     |  |
| Solec nad Wisłą .....             | 3023,1                | 2992,6                            | 1280,3                                  | 1280,3   | 1271,3   | —                            | 1742,8              | 23,1                                     |  |
| <b>Powiat przysuski .....</b>     | <b>24920,2</b>        | <b>24591,2</b>                    | <b>11712,8</b>                          | <b>11683,2</b>   | <b>11449,2</b>   | <b>29,6</b>                  | <b>13207,4</b>      | <b>30,7</b>                              |  |
| Gmina miejsko-wiejska:            |                       |                                   |   |  |  |                              |                     |  |  |
| Urban-rural gmina:                |                       |                                   |   |  |  |                              |                     |  |  |
| Przysucha .....                   | 9786,9                | 9551,7                            | 7849,9                                  | 7835,9   | 7769,9   | 14,0                         | 1937,0              | 52,5                                     |  |
| w tym miasto of which city...     | 60,0                  | 60,0                              | 9,0                                     | —  | —  | 9,0                          | 51,0                | 8,5                                      |  |
| Gminy wiejskie: Rural gminas:     |                       |                                   |   |  |  |                              |                     |  |  |
| Borkowice .....                   | 3285,8                | 3251,8                            | 1623,2                                  | 1623,2   | 1611,2   | —                            | 1662,6              | 37,9                                     |  |
| Gielniów .....                    | 3273,7                | 3250,9                            | 868,3                                   | 863,5  | 860,5  | 4,8                          | 2405,4              | 41,0                                     |  |
| Klów .....                        | 1905,7                | 1905,2                            | 189,2                                   | 189,2  | 135,2  | —                            | 1716,5              | 22,0                                     |  |
| Odrzywół .....                    | 2370,8                | 2354,5                            | 322,6                                   | 322,6  | 296,6  | —                            | 2048,2              | 23,8                                     |  |
| Potworów .....                    | 863,4                 | 857,9                             | 222,7                                   | 222,7  | 187,7  | —                            | 640,7               | 10,5                                     |  |
| Rusinów .....                     | 2127,3                | 2127,3                            | 36,2                                    | 36,2   | 32,2   | —                            | 2091,1              | 25,7                                     |  |
| Wieniawa .....                    | 1306,5                | 1292,1                            | 600,6                                   | 589,8  | 555,8  | 10,8                         | 705,9               | 12,4                                     |  |
| <b>Powiat radomski .....</b>      | <b>41790,1</b>        | <b>40919,5</b>                    | <b>29126,1</b>                          | <b>28887,0</b>   | <b>28628,6</b>   | <b>239,1</b>                 | <b>12664,0</b>      | <b>26,7</b>                              |  |
| Gmina miejska: Urban gmina:       |                       |                                   |   |  |  |                              |                     |  |  |
| Pionki .....                      | 829,1                 | 797,1                             | 827,1                                   | 662,0  | 561,6  | 165,1                        | 2,0                 | 43,3                                     |  |
| Gminy miejsko-wiejskie:           |                       |                                   |   |  |  |                              |                     |  |  |
| Urban-rural gminas:               |                       |                                   |   |  |  |                              |                     |  |  |
| Ilża .....                        | 10864,7               | 10585,6                           | 9394,8                                  | 9394,8   | 9361,8   | —                            | 1469,9              | 41,3                                     |  |
| w tym miasto of which city...     | 42,7                  | 42,7                              | —                                       | —  | —  | —                            | 42,7                | 2,7                                      |  |
| Skaryszew .....                   | 3462,3                | 3416,1                            | 1961,8                                  | 1956,8   | 1934,8   | 5,0                          | 1500,5              | 19,9                                     |  |
| w tym miasto of which city...     | 805,2                 | 804,4                             | 138,6                                   | 133,6  | 111,6  | 5,0                          | 666,6               | 29,3                                     |  |

TABL. 1 (73). POWIERZCHNIA GRUNTÓW LEŚNYCH W 2012 R. (cd.)

Stan w dniu 31 XII  
FOREST LAND IN 2012 (cont.)  
As of 31 XII

| WYSZCZEGÓLNIENIE<br>SPECIFICATION     | Ogółem<br>Grand total | W tym lasy<br>Of which<br>forests | Z ogółem — grunty Of grand total — land |  |  |                              |                     | Lesistość<br>w %<br>Forest cover<br>in % |
|---------------------------------------|-----------------------|-----------------------------------|---|--|--|------------------------------|---------------------|--|
|                                       |                       |                                   | publiczne public                        |  |  |                              |                     |  |
|                                       |                       |                                   | razem<br>total                          | własność Skarbu Państwa<br>owned by the State Treasury |  | własność gmin<br>gmina owned | prywatne<br>private |  |
|                                       |                       |                                   |   | razem<br>total   | w tym w<br>zarządzie<br>Lasów<br>Państwowych<br>of which<br>managed by<br>the State<br>Forests |                              |                     |  |
| w ha in ha                            |                       |                                   |   |  |  |                              |                     |  |
| <b>PODREGION (SUBREGION)</b>          |                       |                                   |   |  |  |                              |                     |  |
| <b>RADOMSKI (dok.) (cont.)</b>        |                       |                                   |   |  |  |                              |                     |  |
| <b>Powiat radomski (dok.) (cont.)</b> |                       |                                   |   |  |  |                              |                     |  |
| Gminy wiejskie: Rural gminas:         |                       |                                   |   |  |  |                              |                     |  |
| Gózd .....                            | 981,4                 | 980,8                             | 29,3                                    | 29,3   | 26,3   | —                            | 952,1               | 12,6                                     |
| Jastrzębia .....                      | 1643,5                | 1627,4                            | 479,1                                   | 479,1  | 459,1  | —                            | 1164,4              | 18,1                                     |
| Jedlińsk .....                        | 2080,6                | 2062,5                            | 704,6                                   | 687,6  | 670,6  | 17,0                         | 1376,0              | 14,9                                     |
| Jedlnia-Letnisko .....                | 982,7                 | 965,6                             | 512,2                                   | 511,2  | 511,2  | 1,0                          | 470,5               | 14,7                                     |
| Kowala .....                          | 703,7                 | 700,0                             | 156,6                                   | 151,3  | 150,3  | 5,3                          | 547,1               | 9,4                                      |
| Pionki .....                          | 15171,3               | 14740,3                           | 13896,4                                 | 13896,4  | 13850,4  | —                            | 1274,9              | 64,2                                     |
| Przytyk .....                         | 2530,1                | 2515,0                            | 887,1                                   | 884,8  | 881,8  | 2,3                          | 1643,0              | 18,7                                     |
| Wierzbica .....                       | 431,9                 | 431,9                             | 7,9                                     | 7,9  | 3,9  | —                            | 424,0               | 4,6                                      |
| Wolanów .....                         | 1125,7                | 1125,3                            | 67,8                                    | 25,8   | 23,8   | 42,0                         | 1057,9              | 13,6                                     |
| Zakrzew .....                         | 983,3                 | 971,9                             | 201,6                                   | 200,2  | 193,2  | 1,4                          | 781,7               | 10,1                                     |
| <b>Powiat szydłowiecki .....</b>      | <b>14921,9</b>        | <b>14621,7</b>                    | <b>10352,9</b>                          | <b>10293,7</b>   | <b>9801,7</b>  | <b>59,2</b>                  | <b>4569,0</b>       | <b>32,4</b>                              |
| Gmina miejsko-wiejska:                |                       |                                   |   |  |  |                              |                     |  |
| Urban-rural gmina:                    |                       |                                   |   |  |  |                              |                     |  |
| Szydłowiec .....                      | 5293,0                | 5175,4                            | 4378,0                                  | 4366,8   | 4317,8   | 11,2                         | 915,0               | 37,4                                     |
| w tym miasto of which city ..         | 332,3                 | 331,4                             | 33,3                                    | 28,0   | 28,0   | 5,3                          | 299,0               | 15,1                                     |
| Gminy wiejskie: Rural gminas:         |                       |                                   |   |  |  |                              |                     |  |
| Chlewiska .....                       | 6339,8                | 6227,7                            | 3576,8                                  | 3531,8   | 3211,8   | 45,0                         | 2763,0              | 50,2                                     |
| Jastrząb .....                        | 577,2                 | 575,6                             | 245,2                                   | 243,2  | 195,2  | 2,0                          | 332,0               | 10,6                                     |
| Mirów .....                           | 1139,8                | 1115,7                            | 1049,8                                  | 1048,8   | 1044,8   | 1,0                          | 90,0                | 21,0                                     |
| Orońsko .....                         | 1572,1                | 1527,2                            | 1103,1                                  | 1103,1   | 1032,1   | —                            | 469,0               | 18,6                                     |
| <b>Powiat zwoleński .....</b>         | <b>8803,1</b>         | <b>8701,1</b>                     | <b>3735,1</b>                           | <b>3719,4</b>  | <b>3626,4</b>  | <b>15,7</b>                  | <b>5068,0</b>       | <b>15,2</b>                              |
| Gmina miejsko-wiejska:                |                       |                                   |   |  |  |                              |                     |  |
| Urban-rural gmina:                    |                       |                                   |   |  |  |                              |                     |  |
| Zwoleń .....                          | 4086,4                | 4006,4                            | 2614,4                                  | 2598,7   | 2591,7   | 15,7                         | 1472,0              | 24,7                                     |
| w tym miasto of which city ..         | 35,6                  | 35,5                              | 5,6                                     | 1,2  | 1,2  | 4,4                          | 30,0                | 2,2                                      |
| Gminy wiejskie: Rural gminas:         |                       |                                   |   |  |  |                              |                     |  |
| Kazanów .....                         | 1557,0                | 1537,4                            | 803,0                                   | 803,0  | 793,0  | —                            | 754,0               | 16,2                                     |
| Policzna .....                        | 1100,5                | 1098,4                            | 124,5                                   | 124,5  | 99,5   | —                            | 976,0               | 9,8                                      |
| Przylęk .....                         | 1555,5                | 1555,1                            | 187,5                                   | 187,5  | 138,5  | —                            | 1368,0              | 11,8                                     |
| Tczów .....                           | 503,8                 | 503,8                             | 5,8                                     | 5,8  | 3,8  | —                            | 498,0               | 7,0                                      |
| <b>Miasto na prawach powiatu</b>      |                       |                                   |   |  |  |                              |                     |  |
| (City with powiat status)             |                       |                                   |   |  |  |                              |                     |  |
| <b>Radom .....</b>                    | <b>761,3</b>          | <b>752,6</b>                      | <b>306,3</b>                            | <b>276,3</b>   | <b>273,1</b>   | <b>30,0</b>                  | <b>455,0</b>        | <b>6,7</b>                               |
| <b>PODREGION (SUBREGION)</b>          |                       |                                   |   |  |  |                              |                     |  |
| <b>M.ST. WARSZAWA .....</b>           | <b>7174,1</b>         | <b>7065,1</b>                     | <b>4403,1</b>                           | <b>4250,8</b>  | <b>1602,4</b>  | <b>152,3</b>                 | <b>2771,0</b>       | <b>13,7</b>                              |
| <b>Miasto na prawach powiatu</b>      |                       |                                   |   |  |  |                              |                     |  |
| (City with powiat status)             |                       |                                   |   |  |  |                              |                     |  |
| <b>m.st. Warszawa .....</b>           | <b>7174,1</b>         | <b>7065,1</b>                     | <b>4403,1</b>                           | <b>4250,8</b>  | <b>1602,4</b>  | <b>152,3</b>                 | <b>2771,0</b>       | <b>13,7</b>                              |

TABL. 1 (73). POWIERZCHNIA GRUNTÓW LEŚNYCH W 2012 R. (cd.)

Stan w dniu 31 XII  
FOREST LAND IN 2012 (cont.)  
As of 31 XII

| WYSZCZEGÓLNIENIE<br>SPECIFICATION                     | Ogółem<br>Grand total | W tym lasy<br>Of which<br>forests | Z ogółem — grunty Of grand total — land |  |  |                              |                     | Lesistość<br>w %<br>Forest cover<br>in % |
|---|-----------------------|-----------------------------------|---|--|--|------------------------------|---------------------|--|
|   |                       |                                   | publiczne public                        |  |  | własność gmin<br>gmina owned | prywatne<br>private |  |
|   |                       |                                   | razem<br>total                          | własność Skarbu Państwa<br>owned by the State Treasury |  |                              |                     |  |
|   |                       |                                   |   | razem<br>total   | w tym w<br>zarządzie<br>Państwowych<br>Lasów<br>of which<br>managed by<br>the State<br>Forests |                              |                     |  |
| w ha in ha  |                       |                                   |   |  |  |                              |                     |  |
| <b>PODREGION (SUBREGION)</b>                          |                       |                                   |   |  |  |                              |                     |  |
| <b>WARSZAWSKI WSCHODNI</b>                            | <b>142531,9</b>       | <b>140481,8</b>                   | <b>72926,4</b>                          | <b>72467,2</b>   | <b>60069,2</b>   | <b>459,2</b>                 | <b>69605,5</b>      | <b>27,5</b>                              |
| <b>Powiat garwoliński.....</b>                        | <b>39394,8</b>        | <b>38925,2</b>                    | <b>16770,8</b>                          | <b>16547,1</b>   | <b>16276,6</b>   | <b>223,7</b>                 | <b>22624,0</b>      | <b>30,3</b>                              |
| Gminy miejskie: <i>Urban gminas:</i>                  |                       |                                   |   |  |  |                              |                     |  |
| Garwolin.....   | 51,0                  | 51,0                              | 4,0                                     | 4,0  | 0,6  | —                            | 47,0                | 2,3                                      |
| Łaskarzew.....  | 395,2                 | 395,2                             | 17,2                                    | 10,2   | 2,1  | 7,0                          | 378,0               | 25,7                                     |
| Gminy miejsko-wiejskie:<br><i>Urban-rural gminas:</i> |                       |                                   |   |  |  |                              |                     |  |
| Pilawa.....   | 3017,2                | 2972,5                            | 1637,2                                  | 1633,2   | 1628,8   | 4,0                          | 1380,0              | 38,6                                     |
| w tym miasto <i>of which city...</i>                  | 98,8                  | 92,2                              | 40,8                                    | 40,8   | 40,6   | —                            | 58,0                | 13,9                                     |
| Żelechów.....   | 1439,4                | 1427,7                            | 362,4                                   | 359,9  | 352,3  | 2,5                          | 1077,0              | 16,3                                     |
| w tym miasto <i>of which city...</i>                  | 35,7                  | 35,7                              | 0,7                                     | —  | —  | 0,7                          | 35,0                | 2,9                                      |
| Gminy wiejskie: <i>Rural gminas:</i>                  |                       |                                   |   |  |  |                              |                     |  |
| Borowie.....  | 1622,8                | 1615,3                            | 478,8                                   | 478,8  | 474,8  | —                            | 1144,0              | 20,1                                     |
| Garwolin.....   | 4944,0                | 4854,3                            | 2811,0                                  | 2807,8   | 2794,6   | 3,2                          | 2133,0              | 35,8                                     |
| Górzno.....   | 2718,0                | 2716,4                            | 152,0                                   | 148,4  | 139,9  | 3,6                          | 2566,0              | 29,8                                     |
| Łaskarzew.....  | 3273,4                | 3253,0                            | 1183,4                                  | 1183,4   | 1163,0   | —                            | 2090,0              | 37,1                                     |
| Maciejowice.....                                      | 6866,2                | 6708,9                            | 4781,2                                  | 4768,0   | 4684,3   | 13,2                         | 2085,0              | 38,5                                     |
| Miastków Kościelny.....                               | 1580,6                | 1563,9                            | 576,6                                   | 576,6  | 570,6  | —                            | 1004,0              | 18,3                                     |
| Parysów.....  | 1298,6                | 1295,9                            | 187,6                                   | 181,6  | 177,4  | 6,0                          | 1111,0              | 20,2                                     |
| Sobolew.....  | 2540,9                | 2537,2                            | 238,9                                   | 238,1  | 221,4  | 0,8                          | 2302,0              | 26,8                                     |
| Trojanów.....   | 3809,7                | 3788,0                            | 931,7                                   | 929,7  | 902,2  | 2,0                          | 2878,0              | 25,0                                     |
| Wilga.....  | 5837,8                | 5746,0                            | 3408,8                                  | 3227,4   | 3164,6   | 181,4                        | 2429,0              | 48,5                                     |
| <b>Powiat legionowski.....</b>                        | <b>11997,4</b>        | <b>11728,0</b>                    | <b>9209,4</b>                           | <b>9187,0</b>  | <b>9112,0</b>  | <b>22,4</b>                  | <b>2788,0</b>       | <b>30,0</b>                              |
| Gmina miejska: <i>Urban gmina:</i>                    |                       |                                   |   |  |  |                              |                     |  |
| Legionowo.....  | 139,1                 | 138,9                             | 37,1                                    | 37,1   | 37,1   | —                            | 102,0               | 10,3                                     |
| Gmina miejsko-wiejska:<br><i>Urban-rural gmina:</i>   |                       |                                   |   |  |  |                              |                     |  |
| Serock.....   | 2168,4                | 2141,1                            | 1340,4                                  | 1335,4   | 1312,4   | 5,0                          | 828,0               | 19,4                                     |
| w tym miasto <i>of which city...</i>                  | 99,9                  | 99,9                              | 6,9                                     | 5,9  | 4,9  | 1,0                          | 93,0                | 7,4                                      |
| Gminy wiejskie: <i>Rural gminas:</i>                  |                       |                                   |   |  |  |                              |                     |  |
| Jabłonna.....   | 2820,7                | 2728,3                            | 2504,7                                  | 2504,7   | 2504,7   | —                            | 316,0               | 42,1                                     |
| Nieporęt.....   | 4110,8                | 4001,5                            | 3501,8                                  | 3489,8   | 3454,8   | 12,0                         | 609,0               | 41,8                                     |
| Wieliszew.....  | 2758,4                | 2718,3                            | 1825,4                                  | 1820,0   | 1803,0   | 5,4                          | 933,0               | 25,6                                     |
| <b>Powiat miński.....</b>                             | <b>25187,1</b>        | <b>24944,4</b>                    | <b>9838,1</b>                           | <b>9779,5</b>  | <b>9434,1</b>  | <b>58,6</b>                  | <b>15349,0</b>      | <b>21,4</b>                              |
| Gminy miejskie: <i>Urban gminas:</i>                  |                       |                                   |   |  |  |                              |                     |  |
| Mińsk Mazowiecki.....                                 | 50,2                  | 49,5                              | 10,2                                    | 7,2  | 7,2  | 3,0                          | 40,0                | 3,8                                      |
| Sulejówek.....  | 559,9                 | 545,7                             | 408,9                                   | 381,0  | 379,0  | 27,9                         | 151,0               | 28,3                                     |
| Gminy miejsko-wiejskie:<br><i>Urban-rural gminas:</i> |                       |                                   |   |  |  |                              |                     |  |
| Halinów.....  | 1034,0                | 1030,9                            | 143,0                                   | 140,8  | 132,8  | 2,2                          | 891,0               | 16,3                                     |
| w tym miasto <i>of which city...</i>                  | 30,0                  | 30,0                              | 1,0                                     | —  | —  | 1,0                          | 29,0                | 10,6                                     |
| Kaluszyn.....   | 2281,1                | 2275,5                            | 461,1                                   | 453,7  | 431,7  | 7,4                          | 1820,0              | 24,1                                     |
| w tym miasto <i>of which city...</i>                  | 214,8                 | 214,8                             | 9,8                                     | 7,8  | 5,8  | 2,0                          | 205,0               | 17,5                                     |

TABL. 1 (73). POWIERZCHNIA GRUNTÓW LEŚNYCH W 2012 R. (cd.)

Stan w dniu 31 XII  
FOREST LAND IN 2012 (cont.)  
As of 31 XII

| WYSZCZEGÓLNIENIE<br>SPECIFICATION                                      | Ogółem<br>Grand total | W tym lasy<br>Of which<br>forests | Z ogółem — grunty Of grand total — land |  |  |                              |                     | Lesistość<br>w %<br>Forest cover<br>in % |
|--|-----------------------|-----------------------------------|---|--|--|------------------------------|---------------------|--|
|  |                       |                                   | publiczne public                        |  |  | własność gmin<br>gmina owned | prywatne<br>private |  |
|  |                       |                                   | razem<br>total                          | własność Skarbu Państwa<br>owned by the State Treasury |  |                              |                     |  |
|  |                       |                                   |   | razem<br>total   | w tym w<br>zarządzie<br>Lasów<br>Państwowych<br>of which<br>managed by<br>the State<br>Forests |                              |                     |  |
| w ha in ha   |                       |                                   |   |  |  |                              |                     |  |
| <b>PODREGION (SUBREGION)<br/>WARSZAWSKI WSCHODNI<br/>(cd.) (cont.)</b> |                       |                                   |   |  |  |                              |                     |  |
| <b>Powiat miński (dok.) (cont.)</b>                                    |                       |                                   |   |  |  |                              |                     |  |
| Gminy wiejskie: Rural gminas:  |                       |                                   |   |  |  |                              |                     |  |
| Cegłów .....   | 3487,4                | 3416,1                            | 2709,4                                  | 2709,4   | 2700,4   | —                            | 778,0               | 35,7                                     |
| Dębe Wielkie .....   | 1871,2                | 1862,0                            | 449,2                                   | 434,9  | 418,9  | 14,3                         | 1422,0              | 24,0                                     |
| Dobre .....  | 2503,3                | 2492,4                            | 570,3                                   | 569,2  | 553,2  | 1,1                          | 1933,0              | 20,0                                     |
| Jakubów .....  | 1090,2                | 1090,0                            | 18,2                                    | 18,2   | 14,2   | —                            | 1072,0              | 12,5                                     |
| Łatowicz .....   | 1143,8                | 1139,4                            | 375,8                                   | 375,8  | 369,8  | —                            | 768,0               | 10,0                                     |
| Mińsk Mazowiecki .....   | 2825,0                | 2800,3                            | 982,0                                   | 979,3  | 938,3  | 2,7                          | 1843,0              | 24,9                                     |
| Mrozy .....  | 3475,4                | 3422,3                            | 2119,4                                  | 2119,4   | 2062,4   | —                            | 1356,0              | 23,6                                     |
| Siennica .....   | 1786,4                | 1784,5                            | 226,4                                   | 226,4  | 201,8  | —                            | 1560,0              | 16,1                                     |
| Stanisławów .....  | 3079,2                | 3035,8                            | 1364,2                                  | 1364,2   | 1224,4   | —                            | 1715,0              | 28,5                                     |
| <b>Powiat nowodworski .....</b>  | <b>18587,0</b>        | <b>18237,2</b>                    | <b>15834,0</b>                          | <b>15827,4</b>   | <b>4595,0</b>  | <b>6,6</b>                   | <b>2753,0</b>       | <b>26,2</b>                              |
| Gmina miejska: Urban gmina:  |                       |                                   |   |  |  |                              |                     |  |
| Nowy Dwór Mazowiecki .....   | 208,1                 | 206,0                             | 197,1                                   | 197,1  | 197,1  | —                            | 11,0                | 7,3                                      |
| Gminy miejsko-wiejskie:<br>Urban-rural gminas:                         |                       |                                   |   |  |  |                              |                     |  |
| Nasielsk .....   | 2411,5                | 2399,3                            | 625,5                                   | 625,5  | 605,5  | —                            | 1786,0              | 11,7                                     |
| w tym miasto of which city ..  | 54,1                  | 54,1                              | 2,1                                     | 2,1  | —  | —                            | 52,0                | 4,3                                      |
| Zakroczym .....  | 864,5                 | 851,7                             | 707,5                                   | 705,5  | 672,0  | 2,0                          | 157,0               | 11,9                                     |
| w tym miasto of which city ..  | 125,9                 | 123,8                             | 64,9                                    | 62,9   | 62,0   | 2,0                          | 61,0                | 6,2                                      |
| Gminy wiejskie: Rural gminas:  |                       |                                   |   |  |  |                              |                     |  |
| Czosnów .....  | 3638,2                | 3576,5                            | 3276,2                                  | 3272,2   | 64,7   | 4,0                          | 362,0               | 27,8                                     |
| Leoncin .....  | 8217,6                | 8037,3                            | 7978,6                                  | 7978,2   | 6,8  | 0,4                          | 239,0               | 50,9                                     |
| Pomiechówek .....  | 3247,2                | 3166,4                            | 3049,2                                  | 3049,0   | 3049,0   | 0,2                          | 198,0               | 30,8                                     |
| <b>Powiat otwocki .....</b>  | <b>18602,4</b>        | <b>18381,8</b>                    | <b>7441,4</b>                           | <b>7336,9</b>  | <b>7024,8</b>  | <b>104,5</b>                 | <b>11161,0</b>      | <b>29,8</b>                              |
| Gminy miejskie: Urban gminas:  |                       |                                   |   |  |  |                              |                     |  |
| Józefów .....  | 596,5                 | 595,9                             | 60,5                                    | 47,5   | 47,5   | 13,0                         | 536,0               | 24,9                                     |
| Otwock .....   | 1772,4                | 1768,0                            | 532,4                                   | 495,4  | 441,3  | 37,0                         | 1240,0              | 37,4                                     |
| Gmina miejsko-wiejska:<br>Urban-rural gmina:                           |                       |                                   |   |  |  |                              |                     |  |
| Karczew .....  | 1933,0                | 1878,9                            | 1432,0                                  | 1432,0   | 1432,0   | —                            | 501,0               | 23,1                                     |
| w tym miasto of which city ..  | 1738,9                | 1686,6                            | 1350,9                                  | 1350,9   | 1350,9   | —                            | 388,0               | 60,0                                     |
| Gminy wiejskie: Rural gminas:  |                       |                                   |   |  |  |                              |                     |  |
| Celestynów .....   | 4690,5                | 4615,4                            | 2126,5                                  | 2112,5   | 2093,5   | 14,0                         | 2564,0              | 51,9                                     |
| Kolbiel .....  | 2104,5                | 2102,3                            | 207,5                                   | 203,0  | 202,0  | 4,5                          | 1897,0              | 19,7                                     |
| Osieck .....   | 2514,6                | 2485,5                            | 1244,6                                  | 1238,2   | 1225,2   | 6,4                          | 1270,0              | 36,6                                     |
| Sobienie-Jeziory .....   | 1779,4                | 1757,3                            | 695,4                                   | 689,8  | 689,8  | 5,6                          | 1084,0              | 18,0                                     |
| Wiązowna .....   | 3211,6                | 3178,5                            | 1142,6                                  | 1118,6   | 893,6  | 24,0                         | 2069,0              | 31,1                                     |

TABL. 1 (73). POWIERZCHNIA GRUNTÓW LEŚNYCH W 2012 R. (cd.)

Stan w dniu 31 XII  
FOREST LAND IN 2012 (cont.)  
As of 31 XII

| WYSZCZEGÓLNIENIE<br>SPECIFICATION                                       | Ogółem<br>Grand total | W tym lasy<br>Of which<br>forests | Z ogółem — grunty Of grand total — land |  |  |                              |                     | Lesistość<br>w %<br>Forest cover<br>in % |
|---|-----------------------|-----------------------------------|---|--|--|------------------------------|---------------------|--|
|   |                       |                                   | publiczne public                        |  |  | własność gmin<br>gmina owned | prywatne<br>private |  |
|   |                       |                                   | razem<br>total                          | własność Skarbu Państwa<br>owned by the State Treasury |  |                              |                     |  |
|   |                       |                                   |   | razem<br>total   | w tym w<br>zarządzie<br>Lasów<br>Państwowych<br>of which<br>managed by<br>the State<br>Forests |                              |                     |  |
| w ha in ha  |                       |                                   |   |  |  |                              |                     |  |
| <b>PODREGION (SUBREGION)<br/>WARSZAWSKI WSCHODNI<br/>(dok.) (cont.)</b> |                       |                                   |   |  |  |                              |                     |  |
| <b>Powiat wołomiński.....</b>   | <b>28763,3</b>        | <b>28265,2</b>                    | <b>13832,8</b>                          | <b>13789,4</b>   | <b>13626,8</b>   | <b>43,4</b>                  | <b>14930,5</b>      | <b>29,6</b>                              |
| Gminy miejskie: <i>Urban gminas:</i>                                    |                       |                                   |   |  |  |                              |                     |  |
| Kobyłka.....  | 337,3                 | 332,9                             | 116,0                                   | 114,0  | 114,0  | 2,0                          | 221,3               | 17,0                                     |
| Marki.....  | 904,7                 | 882,0                             | 617,0                                   | 608,6  | 608,6  | 8,4                          | 287,7               | 33,7                                     |
| Ząbki.....  | 300,1                 | 283,6                             | 279,0                                   | 279,0  | 258,3  | —                            | 21,1                | 25,8                                     |
| Zielonka.....   | 6123,9                | 5846,2                            | 6080,6                                  | 6080,6   | 6080,6   | —                            | 43,3                | 73,6                                     |
| Gminy miejsko-wiejskie:<br><i>Urban-rural gminas:</i>                   |                       |                                   |   |  |  |                              |                     |  |
| Radzymin.....   | 3172,6                | 3124,6                            | 1582,0                                  | 1580,0   | 1580,0   | 2,0                          | 1590,6              | 24,1                                     |
| w tym miasto <i>of which city...</i>                                    | 748,2                 | 737,5                             | 494,5                                   | 492,5  | 492,5  | 2,0                          | 253,7               | 31,5                                     |
| Tłuszcz.....  | 1914,4                | 1909,3                            | 307,7                                   | 305,0  | 304,0  | 2,7                          | 1606,7              | 18,5                                     |
| w tym miasto <i>of which city...</i>                                    | 22,0                  | 22,0                              | 2,1                                     | —  | —  | 2,1                          | 19,9                | 2,8                                      |
| Wołomin.....  | 920,4                 | 918,2                             | 145,6                                   | 125,0  | 124,0  | 20,6                         | 774,8               | 14,9                                     |
| w tym miasto <i>of which city...</i>                                    | 405,6                 | 403,3                             | 119,5                                   | 103,5  | 103,5  | 16,0                         | 286,1               | 23,4                                     |
| Gminy wiejskie: <i>Rural gminas:</i>                                    |                       |                                   |   |  |  |                              |                     |  |
| Dąbrówka.....   | 2472,1                | 2462,6                            | 600,1                                   | 600,1  | 600,1  | —                            | 1872,0              | 22,5                                     |
| Jadów.....  | 3482,0                | 3433,7                            | 1834,7                                  | 1832,2   | 1832,2   | 2,5                          | 1647,3              | 29,5                                     |
| Klembów.....  | 2023,1                | 1999,5                            | 618,4                                   | 618,4  | 577,5  | —                            | 1404,7              | 23,3                                     |
| Poświętne.....  | 2470,4                | 2466,8                            | 168,8                                   | 168,8  | 168,8  | —                            | 2301,6              | 23,7                                     |
| Strachówka.....   | 4642,2                | 4605,9                            | 1482,8                                  | 1477,6   | 1378,6   | 5,2                          | 3159,4              | 42,8                                     |
| <b>PODREGION (SUBREGION)<br/>WARSZAWSKI ZACHODNI ...</b>                | <b>72385,0</b>        | <b>71177,8</b>                    | <b>50325,4</b>                          | <b>50115,5</b>   | <b>32792,4</b>   | <b>209,9</b>                 | <b>22059,6</b>      | <b>16,5</b>                              |
| <b>Powiat grodziski.....</b>  | <b>4385,3</b>         | <b>4295,9</b>                     | <b>2502,3</b>                           | <b>2442,6</b>  | <b>2364,1</b>  | <b>59,7</b>                  | <b>1883,0</b>       | <b>11,7</b>                              |
| Gminy miejskie: <i>Urban gminas:</i>                                    |                       |                                   |   |  |  |                              |                     |  |
| Milanówek.....  | 77,0                  | 77,0                              | 9,0                                     | 1,0  | —  | 8,0                          | 68,0                | 5,7                                      |
| Podkowa Leśna.....  | 784,3                 | 766,3                             | 627,3                                   | 596,3  | 577,3  | 31,0                         | 157,0               | 75,6                                     |
| Gmina miejsko-wiejska:<br><i>Urban-rural gmina:</i>                     |                       |                                   |   |  |  |                              |                     |  |
| Grodzisk Mazowiecki.....  | 773,0                 | 759,8                             | 319,0                                   | 308,0  | 302,0  | 11,0                         | 454,0               | 7,1                                      |
| w tym miasto <i>of which city...</i>                                    | 26,0                  | 26,0                              | 1,0                                     | —  | —  | 1,0                          | 25,0                | 2,0                                      |
| Gminy wiejskie: <i>Rural gminas:</i>                                    |                       |                                   |   |  |  |                              |                     |  |
| Baranów.....  | 17,0                  | 17,0                              | —                                       | —  | —  | —                            | 17,0                | 0,2                                      |
| Jaktorów.....   | 418,6                 | 417,0                             | 94,6                                    | 92,6   | 85,6   | 2,0                          | 324,0               | 7,5                                      |
| Żabia Wola.....   | 2315,4                | 2258,8                            | 1452,4                                  | 1444,7   | 1399,2   | 7,7                          | 863,0               | 21,4                                     |

TABL. 1 (73). POWIERZCHNIA GRUNTÓW LEŚNYCH W 2012 R. (cd.)

Stan w dniu 31 XII  
FOREST LAND IN 2012 (cont.)  
As of 31 XII

| WYSZCZEGÓLNIENIE<br>SPECIFICATION                                      | Ogółem<br>Grand total | W tym lasy<br>Of which<br>forests | Z ogółem — grunty Of grand total — land |  |  |                              |                     | Lesistość<br>w %<br>Forest cover<br>in % |
|--|-----------------------|-----------------------------------|---|--|--|------------------------------|---------------------|--|
|  |                       |                                   | publiczne public                        |  |  |                              |                     |  |
|  |                       |                                   | razem<br>total                          | własność Skarbu Państwa<br>owned by the State Treasury |  | własność gmin<br>gmina owned | prywatne<br>private |  |
|  |                       |                                   |   | razem<br>total   | w tym w<br>zarządzie<br>Lasów<br>Państwowych<br>of which<br>managed by<br>the State<br>Forests |                              |                     |  |
| w ha in ha   |                       |                                   |   |  |  |                              |                     |  |
| <b>PODREGION (SUBREGION)<br/>WARSZAWSKI ZACHODNI<br/>(cd.) (cont.)</b> |                       |                                   |   |  |  |                              |                     |  |
| <b>Powiat grójcecki .....</b>  | <b>16678,7</b>        | <b>16488,9</b>                    | <b>8628,5</b>                           | <b>8614,1</b>  | <b>8466,0</b>  | <b>14,4</b>                  | <b>8050,2</b>       | <b>13,0</b>                              |
| Gminy miejsko-wiejskie:  |                       |                                   |   |  |  |                              |                     |  |
| Urban-rural gminas:  |                       |                                   |   |  |  |                              |                     |  |
| Grójec .....   | 1364,1                | 1345,9                            | 765,6                                   | 763,4  | 746,8  | 2,2                          | 598,5               | 11,1                                     |
| w tym miasto of which city ..  | 3,7                   | 3,7                               | 0,7                                     | —  | —  | 0,7                          | 3,0                 | 0,4                                      |
| Mogielnica .....   | 1666,1                | 1653,8                            | 759,0                                   | 756,0  | 752,0  | 3,0                          | 907,1               | 11,7                                     |
| w tym miasto of which city ..  | 410,2                 | 410,2                             | 3,0                                     | —  | —  | 3,0                          | 407,2               | 31,6                                     |
| Nowe Miasto nad Pilicą .....   | 3886,0                | 3854,9                            | 1648,7                                  | 1648,7   | 1572,7   | —                            | 2237,3              | 24,3                                     |
| w tym miasto of which city ..  | 87,8                  | 87,7                              | 59,4                                    | 59,4   | 55,4   | —                            | 28,4                | 7,8                                      |
| Warka .....  | 2232,4                | 2206,1                            | 1263,8                                  | 1258,9   | 1216,9   | 4,9                          | 968,6               | 10,9                                     |
| w tym miasto of which city ..  | 126,2                 | 125,3                             | 126,1                                   | 126,1  | 85,1   | —                            | 0,1                 | 4,7                                      |
| Gminy wiejskie: Rural gminas:  |                       |                                   |   |  |  |                              |                     |  |
| Belsk Duży .....   | 1012,2                | 987,3                             | 907,7                                   | 907,7  | 901,1  | —                            | 104,5               | 9,2                                      |
| Błędów .....   | 606,9                 | 600,4                             | 267,6                                   | 266,6  | 266,6  | 1,0                          | 339,3               | 4,5                                      |
| Chynów .....   | 1887,2                | 1884,2                            | 289,6                                   | 287,6  | 286,6  | 2,0                          | 1597,6              | 14,0                                     |
| Goszczyn .....   | 175,8                 | 174,5                             | 69,7                                    | 69,7   | 69,7   | —                            | 106,1               | 3,0                                      |
| Jasieniec .....  | 1599,9                | 1561,4                            | 1358,2                                  | 1356,9   | 1356,9   | 1,3                          | 241,7               | 14,4                                     |
| Pniewy .....   | 2248,3                | 2220,5                            | 1298,8                                  | 1298,8   | 1296,9   | —                            | 949,5               | 21,7                                     |
| <b>Powiat piaseczyński .....</b>                                       | <b>11557,6</b>        | <b>11342,4</b>                    | <b>7712,8</b>                           | <b>7622,8</b>  | <b>7239,4</b>  | <b>90,0</b>                  | <b>3844,8</b>       | <b>18,3</b>                              |
| Gminy miejsko-wiejskie:  |                       |                                   |   |  |  |                              |                     |  |
| Urban-rural gminas:  |                       |                                   |   |  |  |                              |                     |  |
| Góra Kalwaria .....  | 2396,3                | 2369,3                            | 1273,3                                  | 1259,3   | 1186,9   | 14,0                         | 1123,0              | 16,4                                     |
| w tym miasto of which city ..  | 92,8                  | 91,2                              | 40,2                                    | 40,2   | 40,2   | —                            | 52,6                | 6,7                                      |
| Konstancin-Jeziorna .....  | 926,3                 | 914,5                             | 555,6                                   | 541,6  | 470,1  | 14,0                         | 370,7               | 11,6                                     |
| w tym miasto of which city ..  | 300,5                 | 298,0                             | 51,7                                    | 37,7   | 23,9   | 14,0                         | 248,8               | 16,8                                     |
| Piaseczno .....  | 3605,8                | 3506,8                            | 3086,5                                  | 3046,5   | 3025,1   | 40,0                         | 519,3               | 27,3                                     |
| w tym miasto of which city ..  | 83,7                  | 83,7                              | 26,1                                    | 5,1  | 0,3  | 21,0                         | 57,6                | 5,2                                      |
| Tarczyn .....  | 1775,9                | 1755,9                            | 948,6                                   | 946,6  | 905,4  | 2,0                          | 827,3               | 15,4                                     |
| w tym miasto of which city ..  | 9,4                   | 9,4                               | —                                       | —  | —  | —                            | 9,4                 | 1,8                                      |
| Gminy wiejskie: Rural gminas:  |                       |                                   |   |  |  |                              |                     |  |
| Lesznówola .....   | 907,5                 | 884,9                             | 657,3                                   | 637,3  | 509,4  | 20,0                         | 250,2               | 12,8                                     |
| Prażmów .....  | 1945,9                | 1911,0                            | 1191,6                                  | 1191,6   | 1142,6   | —                            | 754,3               | 22,1                                     |
| <b>Powiat pruszkowski .....</b>  | <b>2776,3</b>         | <b>2710,6</b>                     | <b>2007,8</b>                           | <b>2007,5</b>  | <b>1984,6</b>  | <b>0,3</b>                   | <b>768,5</b>        | <b>11,0</b>                              |
| Gminy miejskie: Urban gminas:  |                       |                                   |   |  |  |                              |                     |  |
| Piastów .....  | —                     | —                                 | —                                       | —  | —  | —                            | —                   | —  |
| Pruszków .....   | 14,0                  | 14,0                              | 0,1                                     | 0,1  | —  | —                            | 13,9                | 0,7                                      |
| Gmina miejsko-wiejska:   |                       |                                   |   |  |  |                              |                     |  |
| Urban-rural gmina:   |                       |                                   |   |  |  |                              |                     |  |
| Brwinów .....  | 539,3                 | 532,1                             | 312,6                                   | 312,6  | 297,7  | —                            | 226,7               | 7,7                                      |
| w tym miasto of which city ..  | 23,0                  | 23,0                              | —                                       | —  | —  | —                            | 23,0                | 2,3                                      |

TABL. 1 (73). POWIERZCHNIA GRUNTÓW LEŚNYCH W 2012 R. (dok.)

Stan w dniu 31 XII  
FOREST LAND IN 2012 (cont.)  
As of 31 XII

| WYSZCZEGÓLNIENIE<br>SPECIFICATION                                       | Ogółem<br>Grand total | W tym lasy<br>Of which<br>forests | Z ogółem — grunty Of grand total — land |  |  |                              |                     | Lesistość<br>w %<br>Forest cover<br>in % |
|---|-----------------------|-----------------------------------|---|--|--|------------------------------|---------------------|--|
|   |                       |                                   | publiczne public                        |  |  |                              |                     |  |
|   |                       |                                   | razem<br>total                          | własność Skarbu Państwa<br>owned by the State Treasury |  | własność gmin<br>gmina owned | prywatne<br>private |  |
|   |                       |                                   |   | razem<br>total   | w tym w<br>zarządzie<br>Państwowych<br>Lasów<br>of which<br>managed by<br>the State<br>Forests |                              |                     |  |
| w ha in ha  |                       |                                   |   |  |  |                              |                     |  |
| <b>PODREGION (SUBREGION)<br/>WARSZAWSKI ZACHODNI<br/>(dok.) (cont.)</b> |                       |                                   |   |  |  |                              |                     |  |
| <b>Powiat przuszkowski (dok.)<br/>(cont.)</b>                           |                       |                                   |   |  |  |                              |                     |  |
| Gminy wiejskie: Rural gminas:   |                       |                                   |   |  |  |                              |                     |  |
| Michałowice .....   | 273,1                 | 265,8                             | 209,5                                   | 209,5  | 207,5  | —                            | 63,6                | 7,7                                      |
| Nadarzyn .....  | 1337,0                | 1312,0                            | 934,7                                   | 934,4  | 928,5  | 0,3                          | 402,3               | 17,9                                     |
| Raszyn .....  | 612,9                 | 586,7                             | 550,9                                   | 550,9  | 550,9  | —                            | 62,0                | 13,4                                     |
| <b>Powiat sochaczewski .....</b>  | <b>11043,7</b>        | <b>10891,6</b>                    | <b>7841,7</b>                           | <b>7815,4</b>  | <b>3779,5</b>  | <b>26,3</b>                  | <b>3202,0</b>       | <b>14,8</b>                              |
| Gmina miejska: Urban gmina:   |                       |                                   |   |  |  |                              |                     |  |
| Sochaczew .....   | 69,6                  | 69,6                              | 4,6                                     | 3,6  | 3,6  | 1,0                          | 65,0                | 2,7                                      |
| Gminy wiejskie: Rural gminas:   |                       |                                   |   |  |  |                              |                     |  |
| Brochów .....   | 4539,4                | 4467,1                            | 4038,4                                  | 4038,1   | 9,2  | 0,3                          | 501,0               | 37,3                                     |
| Ilów .....  | 1480,0                | 1467,3                            | 846,0                                   | 840,5  | 835,5  | 5,5                          | 634,0               | 11,4                                     |
| Młodzieszyn .....   | 2897,1                | 2861,7                            | 1549,1                                  | 1529,6   | 1527,6   | 19,5                         | 1348,0              | 24,4                                     |
| Nowa Sucha .....  | 785,3                 | 774,6                             | 449,3                                   | 449,3  | 449,3  | —                            | 336,0               | 8,6                                      |
| Rybno .....   | 322,2                 | 317,9                             | 208,2                                   | 208,2  | 208,2  | —                            | 114,0               | 4,4                                      |
| Sochaczew .....   | 442,8                 | 439,9                             | 292,8                                   | 292,8  | 292,8  | —                            | 150,0               | 4,8                                      |
| Teresin .....   | 507,5                 | 493,6                             | 453,5                                   | 453,5  | 453,5  | —                            | 54,0                | 5,6                                      |
| <b>Powiat warszawski zachodni<br/>Gminy miejsko-wiejskie:</b>           | <b>13697,9</b>        | <b>13413,9</b>                    | <b>12673,8</b>                          | <b>12660,6</b>   | <b>58,3</b>  | <b>13,2</b>                  | <b>1024,1</b>       | <b>25,1</b>                              |
| Urban-rural gminas:   |                       |                                   |   |  |  |                              |                     |  |
| Blonie .....  | 15,4                  | 15,4                              | —                                       | —  | —  | —                            | 15,4                | 0,2                                      |
| w tym miasto of which city...   | —                     | —                                 | —                                       | —  | —  | —                            | —                   | —  |
| Łomianki .....  | 594,4                 | 580,4                             | 492,4                                   | 491,4  | 1,3  | 1,0                          | 102,0               | 14,9                                     |
| w tym miasto of which city...   | 66,7                  | 66,7                              | 5,7                                     | 4,7  | 1,3  | 1,0                          | 61,0                | 7,9                                      |
| Ożarów Mazowiecki .....   | 53,4                  | 52,6                              | 50,5                                    | 50,5   | 50,5   | —                            | 2,9                 | 0,7                                      |
| w tym miasto of which city...   | —                     | —                                 | —                                       | —  | —  | —                            | —                   | —  |
| Gminy wiejskie: Rural gminas:   |                       |                                   |   |  |  |                              |                     |  |
| Izabelin .....  | 4960,9                | 4849,9                            | 4556,9                                  | 4544,7   | 1,5  | 12,2                         | 404,0               | 74,6                                     |
| Kampinos .....  | 1611,6                | 1596,6                            | 1454,8                                  | 1454,8   | 0,6  | —                            | 156,8               | 18,9                                     |
| Leszno .....  | 5242,8                | 5117,9                            | 5036,8                                  | 5036,8   | 0,6  | —                            | 206,0               | 40,9                                     |
| Stare Babice .....  | 1219,4                | 1201,2                            | 1082,4                                  | 1082,4   | 3,8  | —                            | 137,0               | 18,9                                     |
| <b>Powiat żyrardowski .....</b>   | <b>12245,4</b>        | <b>12034,4</b>                    | <b>8958,4</b>                           | <b>8952,4</b>  | <b>8900,4</b>  | <b>6,0</b>                   | <b>3287,0</b>       | <b>22,6</b>                              |
| Gmina miejska: Urban gmina:   |                       |                                   |   |  |  |                              |                     |  |
| Żyrardów .....  | 71,4                  | 69,1                              | 69,4                                    | 63,4   | 63,4   | 6,0                          | 2,0                 | 4,8                                      |
| Gmina miejsko-wiejska:<br>Urban-rural gmina:                            |                       |                                   |   |  |  |                              |                     |  |
| Mszczonów .....   | 2518,3                | 2500,9                            | 1332,3                                  | 1332,3   | 1322,3   | —                            | 1186,0              | 16,5                                     |
| w tym miasto of which city...   | 1,0                   | 1,0                               | —                                       | —  | —  | —                            | 1,0                 | 0,1                                      |
| Gminy wiejskie: Rural gminas:   |                       |                                   |   |  |  |                              |                     |  |
| Puszcza Mariańska .....   | 4686,1                | 4583,4                            | 3568,1                                  | 3568,1   | 3539,1   | —                            | 1118,0              | 32,0                                     |
| Radziejowice .....  | 1874,2                | 1847,3                            | 1298,2                                  | 1298,2   | 1292,2   | —                            | 576,0               | 25,3                                     |
| Wisłok .....  | 3095,4                | 3033,7                            | 2690,4                                  | 2690,4   | 2683,4   | —                            | 405,0               | 20,2                                     |

TABL. 2 (74). POWIERZCHNIA LASÓW W 2012 R.

Stan w dniu 31 XII  
FOREST AREAS IN 2012  
As of 31 XII

| WYSZCZEGÓLNIENIE<br>SPECIFICATION            | Ogółem<br>Grand total | Lasy publiczne Public forests |  |   |                              | Lasy prywatne<br>Private forests |
|--|-----------------------|-------------------------------|--|---|------------------------------|----------------------------------|
|  |                       | razem<br>total                | własność Skarbu Państwa<br>owned by the State Treasury |   | własność gmin<br>gmina owned |                                  |
|  |                       |                               | razem<br>total   | w tym w zarządzie<br>Lasów<br>Państwowych<br>of which managed<br>by the State Forests |                              |                                  |
|  |                       |                               |  |   |                              |                                  |
| <b>WOJEWÓDZTWO.....</b><br><i>VOIVODSHIP</i> | <b>814963,7</b>       | <b>455816,2</b>               | <b>453581,8</b>  | <b>417903,9</b>   | <b>2234,4</b>                | <b>359147,5</b>                  |
| <b>PODREGION (SUBREGION)</b>                 |                       |                               |  |   |                              |                                  |
| <b>CIECHANOWSKO-PŁOCKI..</b>                 | <b>132484,0</b>       | <b>80554,5</b>                | <b>80211,6</b>   | <b>79654,6</b>  | <b>342,9</b>                 | <b>51929,5</b>                   |
| <b>Powiat ciechanowski.....</b>              | <b>16892,9</b>        | <b>9454,3</b>                 | <b>9420,6</b>  | <b>9317,7</b>   | <b>33,7</b>                  | <b>7438,6</b>                    |
| Gmina miejska: <i>Urban gmina:</i>           |                       |                               |  |   |                              |                                  |
| Ciechanów.....                               | 110,4                 | 65,9                          | 65,9   | 63,0  | —                            | 44,5                             |
| Gmina miejsko-wiejska:                       |                       |                               |  |   |                              |                                  |
| <i>Urban-rural gmina:</i>                    |                       |                               |  |   |                              |                                  |
| Głinojeck.....                               | 5393,3                | 3687,1                        | 3682,9   | 3628,9  | 4,2                          | 1706,2                           |
| w tym miasto <i>of which city ..</i>         | 100,5                 | 85,5                          | 85,5   | 83,5  | —                            | 15,0                             |
| Gminy wiejskie: <i>Rural gminas:</i>         |                       |                               |  |   |                              |                                  |
| Ciechanów.....                               | 2528,0                | 1107,8                        | 1093,5   | 1088,5  | 14,3                         | 1420,2                           |
| Golymin-Ośrodek.....                         | 354,9                 | 61,3                          | 61,3   | 53,3  | —                            | 293,6                            |
| Grudusk.....                                 | 439,4                 | 145,1                         | 142,6  | 141,6   | 2,5                          | 294,3                            |
| Ojrzeń.....                                  | 3300,9                | 1658,0                        | 1658,0   | 1653,0  | —                            | 1642,9                           |
| Opinogóra Górna.....                         | 469,2                 | 340,6                         | 340,6  | 332,6   | —                            | 128,6                            |
| Regimin.....                                 | 2603,4                | 1871,4                        | 1868,8   | 1854,8  | 2,6                          | 732,0                            |
| Sońsk.....                                   | 1693,5                | 517,2                         | 507,1  | 502,1   | 10,1                         | 1176,3                           |
| <b>Powiat gostyniński.....</b>               | <b>13827,1</b>        | <b>10148,1</b>                | <b>10065,3</b>   | <b>9993,6</b>   | <b>82,8</b>                  | <b>3679,0</b>                    |
| Gmina miejska: <i>Urban gmina:</i>           |                       |                               |  |   |                              |                                  |
| Gostynin.....                                | 1623,7                | 1591,7                        | 1509,1   | 1498,4  | 82,6                         | 32,0                             |
| Gminy wiejskie: <i>Rural gminas:</i>         |                       |                               |  |   |                              |                                  |
| Gostynin.....                                | 8316,7                | 5892,7                        | 5892,7   | 5832,7  | —                            | 2424,0                           |
| Pacyna.....                                  | 655,7                 | 536,7                         | 536,7  | 536,7   | —                            | 119,0                            |
| Sanniki.....                                 | 549,8                 | 287,8                         | 287,6  | 287,6   | 0,2                          | 262,0                            |
| Szczawin Kościelny.....                      | 2681,1                | 1839,1                        | 1839,1   | 1838,1  | —                            | 842,0                            |
| <b>Powiat mławski.....</b>                   | <b>23078,5</b>        | <b>12243,5</b>                | <b>12191,7</b>   | <b>12032,7</b>  | <b>51,8</b>                  | <b>10835,0</b>                   |
| Gmina miejska: <i>Urban gmina:</i>           |                       |                               |  |   |                              |                                  |
| Mława.....                                   | 904,0                 | 554,0                         | 548,0  | 545,0   | 6,0                          | 350,0                            |
| Gminy wiejskie: <i>Rural gminas:</i>         |                       |                               |  |   |                              |                                  |
| Dzierzgowo.....                              | 4254,1                | 3027,1                        | 3026,5   | 3025,5  | 0,6                          | 1227,0                           |
| Lipowiec Kościelny.....                      | 3443,5                | 2367,5                        | 2361,7   | 2272,7  | 5,8                          | 1076,0                           |
| Radzanów.....                                | 1821,3                | 1136,3                        | 1134,8   | 1122,8  | 1,5                          | 685,0                            |
| Strzegowo.....                               | 5423,0                | 2378,0                        | 2343,4   | 2329,4  | 34,6                         | 3045,0                           |
| Stupsk.....                                  | 1577,9                | 719,9                         | 719,9  | 712,9   | —                            | 858,0                            |
| Szreńsk.....                                 | 1429,0                | 518,0                         | 516,0  | 506,0   | 2,0                          | 911,0                            |
| Szydłowo.....                                | 1720,0                | 616,0                         | 614,7  | 604,7   | 1,3                          | 1104,0                           |
| Wieczfnia Kościelna.....                     | 2016,7                | 816,7                         | 816,7  | 808,7   | —                            | 1200,0                           |
| Wiśniewo.....                                | 488,9                 | 109,9                         | 109,9  | 104,9   | —                            | 379,0                            |
| <b>Powiat płocki.....</b>                    | <b>30766,8</b>        | <b>22655,8</b>                | <b>22605,8</b>   | <b>22498,8</b>  | <b>50,0</b>                  | <b>8111,0</b>                    |
| Gminy miejsko-wiejskie:                      |                       |                               |  |   |                              |                                  |
| <i>Urban-rural gminas:</i>                   |                       |                               |  |   |                              |                                  |
| Drobin.....                                  | 568,1                 | 321,0                         | 321,0  | 318,0   | —                            | 247,1                            |
| w tym miasto <i>of which city ..</i>         | 0,2                   | —                             | —  | —   | —                            | 0,2                              |
| Gąbin.....                                   | 3050,3                | 2175,5                        | 2152,5   | 2139,5  | 23,0                         | 874,8                            |
| w tym miasto <i>of which city ..</i>         | 1267,6                | 1212,4                        | 1189,4   | 1189,4  | 23,0                         | 55,2                             |
| Wyszogród.....                               | 967,1                 | 458,6                         | 458,6  | 387,6   | —                            | 508,5                            |
| w tym miasto <i>of which city ..</i>         | 81,0                  | 68,0                          | 68,0   | —   | —                            | 13,0                             |

TABL. 2 (74). POWIERZCHNIA LASÓW W 2012 R. (cd.)

Stan w dniu 31 XII  
FOREST AREAS IN 2012 (cont.)  
As of 31 XII

| WYSZCZEGÓLNIENIE<br>SPECIFICATION                                      | Ogółem<br>Grand total | Lasy publiczne Public forests |  |   |                              | Lasy prywatne<br>Private forests |
|--|-----------------------|-------------------------------|--|---|------------------------------|----------------------------------|
|  |                       | razem<br>total                | własność Skarbu Państwa<br>owned by the State Treasury |   | własność gmin<br>gmina owned |                                  |
|  |                       |                               | razem<br>total   | w tym w zarządzie<br>Lasów<br>Państwowych<br>of which managed<br>by the State Forests |                              |                                  |
| w ha in ha   |                       |                               |  |   |                              |                                  |
| <b>PODREGION (SUBREGION)<br/>CIECHANOWSKO-PŁOCKI<br/>(cd.) (cont.)</b> |                       |                               |  |   |                              |                                  |
| <b>Powiat płocki (dok.) (cont.)</b>                                    |                       |                               |  |   |                              |                                  |
| Gminy wiejskie: Rural gminas:  |                       |                               |  |   |                              |                                  |
| Bielsk .....   | 403,2                 | 178,1                         | 178,1  | 177,1   | —                            | 225,1                            |
| Bodzanów .....   | 2132,4                | 1704,7                        | 1700,2   | 1700,2  | 4,5                          | 427,7                            |
| Brudzeń Duży .....   | 2328,6                | 1349,9                        | 1346,1   | 1337,1  | 3,8                          | 978,7                            |
| Bulkowo .....  | 530,2                 | 168,2                         | 164,6  | 163,6   | 3,6                          | 362,0                            |
| Łąck .....   | 4388,2                | 3935,5                        | 3935,5   | 3934,5  | —                            | 452,7                            |
| Mała Wieś .....  | 1810,7                | 1137,3                        | 1130,8   | 1130,8  | 6,5                          | 673,4                            |
| Nowy Duninów .....   | 10103,9               | 8767,5                        | 8762,7   | 8759,7  | 4,8                          | 1336,4                           |
| Radzanowo .....  | 247,7                 | 79,0                          | 79,0   | 76,0  | —                            | 168,7                            |
| Stubice .....  | 1334,9                | 726,1                         | 725,1  | 724,1   | 1,0                          | 608,8                            |
| Stupno .....   | 831,0                 | 363,4                         | 361,7  | 361,7   | 1,7                          | 467,6                            |
| Stara Biała .....  | 1166,0                | 928,2                         | 927,1  | 926,1   | 1,1                          | 237,8                            |
| Staroźreby .....   | 904,5                 | 362,8                         | 362,8  | 362,8   | —                            | 541,7                            |
| <b>Powiat płocki .....</b>   | <b>19011,7</b>        | <b>9874,4</b>                 | <b>9805,4</b>  | <b>9771,4</b>   | <b>69,0</b>                  | <b>9137,3</b>                    |
| Gminy miejskie: Urban gminas:  |                       |                               |  |   |                              |                                  |
| Płońsk .....   | 1,4                   | —                             | —  | —   | —                            | 1,4                              |
| Raciąż .....   | 373,8                 | 373,8                         | 373,8  | 373,8   | —                            | —                                |
| Gminy wiejskie: Rural gminas:  |                       |                               |  |   |                              |                                  |
| Baboszewo .....  | 1781,0                | 1238,1                        | 1238,1   | 1236,1  | —                            | 542,9                            |
| Czerwińsk nad Wisłą .....  | 508,7                 | 111,5                         | 106,5  | 104,5   | 5,0                          | 397,2                            |
| Dzierżążnia .....  | 245,5                 | 130,1                         | 130,1  | 130,1   | —                            | 115,4                            |
| Joniec .....   | 1685,9                | 164,7                         | 164,2  | 164,2   | 0,5                          | 1521,2                           |
| Naruszewo .....  | 2702,3                | 2325,7                        | 2325,7   | 2321,7  | —                            | 376,6                            |
| Nowe Miasto .....  | 3354,0                | 1344,8                        | 1343,3   | 1339,3  | 1,5                          | 2009,2                           |
| Płońsk .....   | 671,4                 | 341,7                         | 341,7  | 340,7   | —                            | 329,7                            |
| Raciąż .....   | 3670,5                | 1107,3                        | 1045,3   | 1025,3  | 62,0                         | 2563,2                           |
| Sochocin .....   | 3214,9                | 2190,3                        | 2190,3   | 2190,3  | —                            | 1024,6                           |
| Zaluski .....  | 802,5                 | 546,6                         | 546,6  | 545,6   | —                            | 255,9                            |
| <b>Powiat sierpecki .....</b>  | <b>11581,9</b>        | <b>6784,9</b>                 | <b>6780,4</b>  | <b>6760,7</b>   | <b>4,5</b>                   | <b>4797,0</b>                    |
| Gmina miejska: Urban gmina:  |                       |                               |  |   |                              |                                  |
| Sierpc .....   | 54,4                  | 10,4                          | 10,4   | —   | —                            | 44,0                             |
| Gminy wiejskie: Rural gminas:  |                       |                               |  |   |                              |                                  |
| Gozdowo .....  | 1176,4                | 861,4                         | 857,1  | 857,1   | 4,3                          | 315,0                            |
| Mochowo .....  | 2209,3                | 1211,3                        | 1211,3   | 1205,7  | —                            | 998,0                            |
| Rościszewo .....   | 1275,0                | 366,0                         | 366,0  | 365,5   | —                            | 909,0                            |
| Sierpc .....   | 2280,2                | 1344,2                        | 1344,2   | 1343,2  | —                            | 936,0                            |
| Szczutowo .....  | 2810,7                | 1964,7                        | 1964,5   | 1962,3  | 0,2                          | 846,0                            |
| Zawidz .....   | 1775,9                | 1026,9                        | 1026,9   | 1026,9  | —                            | 749,0                            |
| <b>Powiat żuromiński .....</b>   | <b>16902,4</b>        | <b>9276,3</b>                 | <b>9256,7</b>  | <b>9227,0</b>   | <b>19,6</b>                  | <b>7626,1</b>                    |
| Gminy miejsko-wiejskie:<br>Urban-rural gminas:                         |                       |                               |  |   |                              |                                  |
| Bieżeń .....   | 1355,7                | 482,4                         | 476,4  | 473,1   | 6,0                          | 873,3                            |
| w tym miasto of which city...  | 139,0                 | 3,0                           | —  | —   | 3,0                          | 136,0                            |
| Żuromin .....  | 624,8                 | 116,7                         | 110,5  | 110,5   | 6,2                          | 508,1                            |
| w tym miasto of which city...  | 8,5                   | 3,5                           | —  | —   | 3,5                          | 5,0                              |

TABL. 2 (74). **POWIERZCHNIA LASÓW W 2012 R. (cd.)**  
Stan w dniu 31 XII  
FOREST AREAS IN 2012 (cont.)  
As of 31 XII

| WYSZCZEGÓLNIENIE<br>SPECIFICATION                                       | Ogółem<br>Grand total | Lasy publiczne <i>Public forests</i> |   |   |                                     | Lasy prywatne<br>Private forests |
|---|-----------------------|--------------------------------------|---|---|-------------------------------------|----------------------------------|
|   |                       | razem<br>total                       | własność Skarbu Państwa<br><i>owned by the State Treasury</i> |   | własność gmin<br><i>gmina owned</i> |                                  |
|   |                       |                                      | razem<br>total  | w tym w zarządzie<br>Lasów<br>Państwowych<br><i>of which managed<br/>by the State Forests</i> |                                     |                                  |
| w ha <i>In ha</i>   |                       |                                      |   |   |                                     |                                  |
| <b>PODREGION (SUBREGION)<br/>CIECHANOWSKO-PŁOCKI<br/>(dok.) (cont.)</b> |                       |                                      |   |   |                                     |                                  |
| <b>Powiat żuromiński (dok.)<br/>(cont.)</b>                             |                       |                                      |   |   |                                     |                                  |
| Gminy wiejskie: <i>Rural gminas:</i>                                    |                       |                                      |   |   |                                     |                                  |
| Kuczbork-Osada .....  | 2423,3                | 1207,3                               | 1207,3  | 1200,0  | —                                   | 1216,0                           |
| Lubowidz .....  | 7753,8                | 4865,9                               | 4862,9  | 4847,4  | 3,0                                 | 2887,9                           |
| Lutocin .....   | 2526,0                | 1723,7                               | 1723,7  | 1723,7  | —                                   | 802,3                            |
| Siemiątkowo .....   | 2219,0                | 880,5                                | 876,1   | 872,5   | 4,4                                 | 1338,5                           |
| <b>Miasto na prawach powiatu<br/>(City with powiat status)</b>          |                       |                                      |   |   |                                     |                                  |
| <b>Płock .....</b>  | <b>422,8</b>          | <b>117,3</b>                         | <b>85,8</b>   | <b>52,8</b>   | <b>31,5</b>                         | <b>305,5</b>                     |
| <b>PODREGION (SUBREGION)<br/>OSTROŁĘCKO-SIEDLECKI</b>                   | <b>314928,6</b>       | <b>164535,3</b>                      | <b>163909,2</b>   | <b>162300,9</b>   | <b>626,1</b>                        | <b>150393,3</b>                  |
| <b>Powiat łosicki .....</b>   | <b>16751,6</b>        | <b>8104,6</b>                        | <b>8077,8</b>   | <b>7991,8</b>   | <b>26,8</b>                         | <b>8647,0</b>                    |
| Gmina miejsko-wiejska:<br><i>Urban-rural gmina:</i>                     |                       |                                      |   |   |                                     |                                  |
| Łosice .....  | 1263,3                | 551,3                                | 550,8   | 546,8   | 0,5                                 | 712,0                            |
| w tym miasto <i>of which city ..</i>                                    | 142,4                 | 23,4                                 | 23,4  | 23,4  | —                                   | 119,0                            |
| Gminy wiejskie: <i>Rural gminas:</i>                                    |                       |                                      |   |   |                                     |                                  |
| Huszlew .....   | 1788,5                | 622,5                                | 617,7   | 605,7   | 4,8                                 | 1166,0                           |
| Olszanka .....  | 1113,4                | 16,4                                 | 15,5  | 9,5   | 0,9                                 | 1097,0                           |
| Platerów .....  | 3123,1                | 1960,1                               | 1944,1  | 1931,1  | 16,0                                | 1163,0                           |
| Sarnaki .....   | 7999,3                | 4609,3                               | 4608,8  | 4564,8  | 0,5                                 | 3390,0                           |
| Stara Kornica .....   | 1464,1                | 345,1                                | 341,0   | 334,0   | 4,1                                 | 1119,0                           |
| <b>Powiat makowski .....</b>  | <b>27084,1</b>        | <b>11317,1</b>                       | <b>11305,1</b>  | <b>11298,1</b>  | <b>12,0</b>                         | <b>15767,0</b>                   |
| Gmina miejska: <i>Urban gmina:</i>                                      |                       |                                      |   |   |                                     |                                  |
| Maków Mazowiecki .....  | 94,3                  | 75,3                                 | 75,3  | 75,3  | —                                   | 19,0                             |
| Gmina miejsko-wiejska:<br><i>Urban-rural gmina:</i>                     |                       |                                      |   |   |                                     |                                  |
| Różan .....   | 2444,3                | 970,3                                | 967,3   | 966,3   | 3,0                                 | 1474,0                           |
| w tym miasto <i>of which city ..</i>                                    | 17,9                  | 17,9                                 | 14,9  | 14,9  | 3,0                                 | —                                |
| Gminy wiejskie: <i>Rural gminas:</i>                                    |                       |                                      |   |   |                                     |                                  |
| Czerwonka .....   | 4597,6                | 1910,6                               | 1910,6  | 1908,6  | —                                   | 2687,0                           |
| Karniewo .....  | 941,8                 | 292,8                                | 290,8   | 290,8   | 2,0                                 | 649,0                            |
| Krasnosielc .....   | 4899,3                | 3292,3                               | 3287,5  | 3287,5  | 4,8                                 | 1607,0                           |
| Młynarze .....  | 2111,1                | 206,1                                | 206,1   | 206,1   | —                                   | 1905,0                           |
| Płoniawy-Bramura .....  | 3403,1                | 1150,1                               | 1150,1  | 1150,1  | —                                   | 2253,0                           |
| Rzewnie .....   | 2885,6                | 609,6                                | 609,6   | 607,6   | —                                   | 2276,0                           |
| Sypniewo .....  | 2963,2                | 1439,2                               | 1439,2  | 1439,2  | —                                   | 1524,0                           |
| Szelków .....   | 2743,8                | 1370,8                               | 1368,6  | 1366,6  | 2,2                                 | 1373,0                           |
| <b>Powiat ostrołęcki .....</b>  | <b>66935,1</b>        | <b>37524,5</b>                       | <b>37440,2</b>  | <b>37439,2</b>  | <b>84,3</b>                         | <b>29410,6</b>                   |
| Gmina miejsko-wiejska:<br><i>Urban-rural gmina:</i>                     |                       |                                      |   |   |                                     |                                  |
| Myszyniec .....   | 5668,7                | 3101,2                               | 3052,7  | 3052,7  | 48,5                                | 2567,5                           |
| w tym miasto <i>of which city ..</i>                                    | 96,4                  | 5,9                                  | 3,0   | 3,0   | 2,9                                 | 90,5                             |

TABL. 2 (74). POWIERZCHNIA LASÓW W 2012 R. (cd.)

Stan w dniu 31 XII  
FOREST AREAS IN 2012 (cont.)  
As of 31 XII

| WYSZCZEGÓLNIENIE<br>SPECIFICATION | Ogółem<br>Grand total | Lasy publiczne Public forests |  |   |                              | Lasy prywatne<br>Private forests |
|-----------------------------------|-----------------------|-------------------------------|--|---|------------------------------|----------------------------------|
|                                   |                       | razem<br>total                | własność Skarbu Państwa<br>owned by the State Treasury |   | własność gmin<br>gmina owned |                                  |
|                                   |                       |                               | razem<br>total   | w tym w zarządzie<br>Lasów<br>Państwowych<br>of which managed<br>by the State Forests |                              |                                  |
|                                   |                       | w ha in ha                    |  |   |                              |                                  |
| <b>PODREGION (SUBREGION)</b>      |                       |                               |  |   |                              |                                  |
| <b>OSTROŁĘCKO-SIEDLECKI</b>       |                       |                               |  |   |                              |                                  |
| (cd.) (cont.)                     |                       |                               |  |   |                              |                                  |
| <b>Powiat ostrołęcki (dok.)</b>   |                       |                               |  |   |                              |                                  |
| (cont.)                           |                       |                               |  |   |                              |                                  |
| Gminy wiejskie: Rural gminas:     |                       |                               |  |   |                              |                                  |
| Baranowo.....                     | 6125,6                | 2941,7                        | 2940,3   | 2940,3  | 1,4                          | 3183,9                           |
| Czarnia .....                     | 3634,4                | 2559,1                        | 2549,3   | 2549,3  | 9,8                          | 1075,3                           |
| Czerwin.....                      | 2823,7                | 533,8                         | 533,8  | 533,8   | —                            | 2289,9                           |
| Goworowo .....                    | 6873,0                | 4331,8                        | 4326,1   | 4326,1  | 5,7                          | 2541,2                           |
| Kadzidło.....                     | 10232,0               | 7245,0                        | 7240,9   | 7240,9  | 4,1                          | 2987,0                           |
| Lelis.....                        | 7391,7                | 4663,4                        | 4663,2   | 4663,2  | 0,2                          | 2728,3                           |
| Lyse.....                         | 8688,2                | 7062,7                        | 7048,1   | 7048,1  | 14,6                         | 1625,5                           |
| Olszewo-Borki .....               | 8908,3                | 3954,6                        | 3954,6   | 3954,6  | —                            | 4953,7                           |
| Rzekuń.....                       | 3774,7                | 1105,2                        | 1105,2   | 1104,2  | —                            | 2669,5                           |
| Troszyn.....                      | 2814,9                | 26,1                          | 26,1   | 26,1  | —                            | 2788,8                           |
| <b>Powiat ostrowski.....</b>      | <b>33983,1</b>        | <b>21793,2</b>                | <b>21762,9</b>   | <b>21752,9</b>  | <b>30,3</b>                  | <b>12189,9</b>                   |
| Gmina miejska: Urban gmina:       |                       |                               |  |   |                              |                                  |
| Ostrów Mazowiecka .....           | 440,4                 | 194,4                         | 192,7  | 192,7   | 1,7                          | 246,0                            |
| Gmina miejsko-wiejska:            |                       |                               |  |   |                              |                                  |
| Urban-rural gmina:                |                       |                               |  |   |                              |                                  |
| Brok.....                         | 7776,4                | 7633,5                        | 7633,5   | 7633,5  | —                            | 142,9                            |
| w tym miasto of which city...     | 1221,4                | 1134,7                        | 1134,7   | 1134,7  | —                            | 86,7                             |
| Gminy wiejskie: Rural gminas:     |                       |                               |  |   |                              |                                  |
| Andrzejewo.....                   | 324,0                 | 13,8                          | 13,7   | 13,7  | 0,1                          | 310,2                            |
| Boguty-Pianki .....               | 1392,1                | 11,6                          | 9,9  | 9,9   | 1,7                          | 1380,5                           |
| Malkinia Górna .....              | 3878,8                | 2215,9                        | 2209,9   | 2203,9  | 6,0                          | 1662,9                           |
| Nur.....                          | 1915,3                | 191,4                         | 183,4  | 183,4   | 8,0                          | 1723,9                           |
| Ostrów Mazowiecka .....           | 11068,2               | 8883,4                        | 8875,4   | 8872,4  | 8,0                          | 2184,8                           |
| Stary Lubotyń .....               | 1706,3                | 25,0                          | 25,0   | 25,0  | —                            | 1681,3                           |
| Szulborze Wielkie.....            | 907,1                 | 300,6                         | 299,8  | 299,8   | 0,8                          | 606,5                            |
| Wąsewo.....                       | 2897,5                | 1682,1                        | 1682,1   | 1681,1  | —                            | 1215,4                           |
| Zaręby Kościelne.....             | 1677,1                | 641,6                         | 637,6  | 637,6   | 4,0                          | 1035,5                           |
| <b>Powiat przasnyski.....</b>     | <b>36463,2</b>        | <b>22246,2</b>                | <b>22182,4</b>   | <b>22177,4</b>  | <b>63,8</b>                  | <b>14217,0</b>                   |
| Gmina miejska: Urban gmina:       |                       |                               |  |   |                              |                                  |
| Przasnysz .....                   | —                     | —                             | —  | —   | —                            | —                                |
| Gmina miejsko-wiejska:            |                       |                               |  |   |                              |                                  |
| Urban-rural gmina:                |                       |                               |  |   |                              |                                  |
| Chorzele .....                    | 15758,3               | 10817,3                       | 10768,8  | 10765,8   | 48,5                         | 4941,0                           |
| w tym miasto of which city...     | 511,0                 | 58,0                          | 57,5   | 57,5  | 0,5                          | 453,0                            |
| Gminy wiejskie: Rural gminas:     |                       |                               |  |   |                              |                                  |
| Czernice Borowe .....             | 1023,9                | 310,9                         | 310,5  | 310,5   | 0,4                          | 713,0                            |
| Jednoróżec.....                   | 10559,1               | 8061,1                        | 8047,4   | 8046,4  | 13,7                         | 2498,0                           |
| Krasne .....                      | 464,3                 | 294,3                         | 294,3  | 294,3   | —                            | 170,0                            |
| Krzynowłoga Mała.....             | 5716,0                | 1530,0                        | 1528,8   | 1527,8  | 1,2                          | 4186,0                           |
| Przasnysz.....                    | 2941,5                | 1232,5                        | 1232,5   | 1232,5  | —                            | 1709,0                           |

TABL. 2 (74). **POWIERZCHNIA LASÓW W 2012 R. (cd.)**  
Stan w dniu 31 XII  
FOREST AREAS IN 2012 (cont.)  
As of 31 XII

| WYSZCZEGÓLNIENIE<br>SPECIFICATION                                       | Ogółem<br>Grand total | Lasy publiczne Public forests |  |   |                              | Lasy prywatne<br>Private forests |
|---|-----------------------|-------------------------------|--|---|------------------------------|----------------------------------|
|   |                       | razem<br>total                | własność Skarbu Państwa<br>owned by the State Treasury |   | własność gmin<br>gmina owned |                                  |
|   |                       |                               | razem<br>total   | w tym w zarządzie<br>Lasów<br>Państwowych<br>of which managed<br>by the State Forests |                              |                                  |
| w ha in ha  |                       |                               |  |   |                              |                                  |
| <b>PODREGION (SUBREGION)<br/>OSTROŁĘCKO-SIEDLECKI<br/>(cd.) (cont.)</b> |                       |                               |  |   |                              |                                  |
| <b>Powiat pułtusk</b> .....   | <b>15828,4</b>        | <b>11648,1</b>                | <b>11617,4</b>   | <b>11604,4</b>  | <b>30,7</b>                  | <b>4180,3</b>                    |
| Gmina miejsko-wiejska:<br>Urban-rural gmina:                            |                       |                               |  |   |                              |                                  |
| Pułtusk .....   | 1480,2                | 742,4                         | 717,4  | 717,4   | 25,0                         | 737,8                            |
| w tym miasto of which city ..   | 57,7                  | 28,7                          | 9,7  | 9,7   | 19,0                         | 29,0                             |
| Gminy wiejskie: Rural gminas:   |                       |                               |  |   |                              |                                  |
| Gzy .....   | 786,4                 | 462,0                         | 462,0  | 462,0   | —                            | 324,4                            |
| Obryte .....  | 5352,0                | 4895,8                        | 4892,1   | 4892,1  | 3,7                          | 456,2                            |
| Pokrzywnica .....   | 1436,4                | 708,7                         | 706,7  | 705,7   | 2,0                          | 727,7                            |
| Świercze .....  | 815,6                 | 309,9                         | 309,9  | 308,9   | —                            | 505,7                            |
| Winnica .....   | 2008,9                | 1027,3                        | 1027,3   | 1026,3  | —                            | 981,6                            |
| Zatory .....  | 3948,9                | 3502,0                        | 3502,0   | 3492,0  | —                            | 446,9                            |
| <b>Powiat siedlecki</b> .....   | <b>29745,1</b>        | <b>8248,1</b>                 | <b>8148,3</b>  | <b>7702,3</b>   | <b>99,8</b>                  | <b>21497,0</b>                   |
| Gmina miejsko-wiejska:<br>Urban-rural gmina:                            |                       |                               |  |   |                              |                                  |
| Mordy .....   | 3196,6                | 668,6                         | 668,6  | 651,6   | —                            | 2528,0                           |
| w tym miasto of which city ..   | 3,0                   | 1,0                           | 1,0  | —   | —                            | 2,0                              |
| Gminy wiejskie: Rural gminas:   |                       |                               |  |   |                              |                                  |
| Domanice .....  | 789,7                 | 136,7                         | 135,7  | 118,7   | 1,0                          | 653,0                            |
| Korczew .....   | 2585,9                | 1946,9                        | 1946,9   | 1932,9  | —                            | 639,0                            |
| Kotuń .....   | 3264,1                | 931,1                         | 931,1  | 806,1   | —                            | 2333,0                           |
| Mokobody .....  | 1975,7                | 277,7                         | 276,5  | 248,5   | 1,2                          | 1698,0                           |
| Paprotnia .....   | 1664,4                | 33,4                          | 33,4   | 8,4   | —                            | 1631,0                           |
| Przesmyki .....   | 2205,2                | 143,2                         | 134,2  | 119,2   | 9,0                          | 2062,0                           |
| Siedlce .....   | 1557,5                | 364,5                         | 353,3  | 321,4   | 11,2                         | 1193,0                           |
| Skórzec .....   | 1855,6                | 229,6                         | 229,2  | 165,3   | 0,4                          | 1626,0                           |
| Suchożebry .....  | 1307,0                | 147,0                         | 147,0  | 125,0   | —                            | 1160,0                           |
| Wiśniew .....   | 2666,4                | 900,4                         | 896,8  | 879,8   | 3,6                          | 1766,0                           |
| Wodynie .....   | 3582,7                | 1616,7                        | 1559,3   | 1510,3  | 57,4                         | 1966,0                           |
| Zbuczyn .....   | 3094,4                | 852,4                         | 836,4  | 815,2   | 16,0                         | 2242,0                           |
| <b>Powiat sokołowski</b> .....  | <b>24733,9</b>        | <b>7502,9</b>                 | <b>7461,9</b>  | <b>6827,7</b>   | <b>41,0</b>                  | <b>17231,0</b>                   |
| Gmina miejska: Urban gmina:   |                       |                               |  |   |                              |                                  |
| Sokołów Podlaski .....  | 2,0                   | 0,0                           | 0,0  | 0,0   | —                            | 2,0                              |
| Gmina miejsko-wiejska:<br>Urban-rural gmina:                            |                       |                               |  |   |                              |                                  |
| Kosów Lacki .....   | 5786,3                | 996,3                         | 992,3  | 735,4   | 4,0                          | 4790,0                           |
| w tym miasto of which city ..   | 40,1                  | 4,1                           | 4,1  | 4,1   | —                            | 36,0                             |
| Gminy wiejskie: Rural gminas:   |                       |                               |  |   |                              |                                  |
| Bielany .....   | 1929,0                | 127,0                         | 127,0  | 126,0   | —                            | 1802,0                           |
| Ceranów .....   | 3891,8                | 2416,8                        | 2407,8   | 2358,8  | 9,0                          | 1475,0                           |
| Jabłonna Lacka .....  | 2874,0                | 679,0                         | 679,0  | 561,0   | —                            | 2195,0                           |
| Repki .....   | 2764,2                | 1226,2                        | 1226,2   | 1207,4  | —                            | 1538,0                           |
| Sabnie .....  | 2450,1                | 690,1                         | 667,7  | 595,7   | 22,4                         | 1760,0                           |
| Sokołów Podlaski .....  | 2615,4                | 1002,4                        | 996,8  | 982,6   | 5,6                          | 1613,0                           |
| Sterdyń .....   | 2421,2                | 365,2                         | 365,2  | 260,9   | —                            | 2056,0                           |

TABL. 2 (74). POWIERZCHNIA LASÓW W 2012 R. (cd.)

Stan w dniu 31 XII  
FOREST AREAS IN 2012 (cont.)  
As of 31 XII

| WYSZCZEGÓLNIENIE<br>SPECIFICATION  | Ogółem<br>Grand total | Lasy publiczne Public forests |  |   |                              | Lasy prywatne<br>Private forests |
|--|-----------------------|-------------------------------|--|---|------------------------------|----------------------------------|
|  |                       | razem<br>total                | własność Skarbu Państwa<br>owned by the State Treasury |   | własność gmin<br>gmina owned |                                  |
|  |                       |                               | razem<br>total   | w tym w zarządzie<br>Lasów<br>Państwowych<br>of which managed<br>by the State Forests |                              |                                  |
|  |                       | w ha in ha                    |  |   |                              |                                  |
| <b>PODREGION (SUBREGION)<br/>OSTROŁĘCKO-SIEDLECKI<br/>(dok.) (cont.)</b> |                       |                               |  |   |                              |                                  |
| <b>Powiat węgrowski .....</b>  | <b>33988,1</b>        | <b>13933,2</b>                | <b>13809,5</b>   | <b>13471,5</b>  | <b>123,7</b>                 | <b>20054,9</b>                   |
| Gmina miejska: Urban gmina:  |                       |                               |  |   |                              |                                  |
| Węgrów .....   | 668,0                 | 89,8                          | 21,8   | 14,8  | 68,0                         | 578,2                            |
| Gmina miejsko-wiejska:<br>Urban-rural gmina:                             |                       |                               |  |   |                              |                                  |
| Łochów .....   | 7608,4                | 4652,9                        | 4634,2   | 4593,2  | 18,7                         | 2955,5                           |
| w tym miasto of which city...  | 399,4                 | 359,7                         | 358,7  | 358,7   | 1,0                          | 39,7                             |
| Gminy wiejskie: Rural gminas:  |                       |                               |  |   |                              |                                  |
| Grębków .....  | 2565,7                | 637,6                         | 633,6  | 628,6   | 4,0                          | 1928,1                           |
| Korytnica .....  | 3088,1                | 285,3                         | 285,3  | 238,3   | —                            | 2802,8                           |
| Liw .....  | 3929,5                | 2113,0                        | 2096,0   | 2001,0  | 17,0                         | 1816,5                           |
| Miedzna .....  | 3336,9                | 1343,8                        | 1334,6   | 1295,6  | 9,2                          | 1993,1                           |
| Sadowne .....  | 3975,4                | 1859,9                        | 1856,1   | 1818,1  | 3,8                          | 2115,5                           |
| Stoczek .....  | 6472,7                | 2617,3                        | 2616,3   | 2550,3  | 1,0                          | 3855,4                           |
| Wierzбно .....   | 2343,4                | 333,6                         | 331,6  | 331,6   | 2,0                          | 2009,8                           |
| <b>Powiat wyszkowski .....</b>   | <b>28948,4</b>        | <b>21981,4</b>                | <b>21934,9</b>   | <b>21886,6</b>  | <b>46,5</b>                  | <b>6967,0</b>                    |
| Gmina miejsko-wiejska:<br>Urban-rural gmina:                             |                       |                               |  |   |                              |                                  |
| Wyszków .....  | 4769,8                | 2738,8                        | 2713,1   | 2678,8  | 25,7                         | 2031,0                           |
| w tym miasto of which city...  | 163,9                 | 90,9                          | 88,9   | 88,9  | 2,0                          | 73,0                             |
| Gminy wiejskie: Rural gminas:  |                       |                               |  |   |                              |                                  |
| Brańszczyk .....   | 7457,9                | 7132,9                        | 7132,3   | 7132,3  | 0,6                          | 325,0                            |
| Długosiodło .....  | 6434,8                | 4674,8                        | 4656,6   | 4654,6  | 18,2                         | 1760,0                           |
| Rząśnik .....  | 6242,4                | 5470,4                        | 5470,4   | 5470,4  | —                            | 772,0                            |
| Somianka .....   | 1921,8                | 1321,8                        | 1321,8   | 1321,8  | —                            | 600,0                            |
| Zabrodzie .....  | 2121,7                | 642,7                         | 640,7  | 628,7   | 2,0                          | 1479,0                           |
| <b>Miasta na prawach powiatu:<br/>Cities with powiat status:</b>         |                       |                               |  |   |                              |                                  |
| <b>Ostrołęka .....</b>   | <b>258,1</b>          | <b>51,6</b>                   | <b>2,0</b>   | <b>—</b>  | <b>49,6</b>                  | <b>206,5</b>                     |
| <b>Siedlce .....</b>   | <b>209,5</b>          | <b>184,4</b>                  | <b>166,8</b>   | <b>149,0</b>  | <b>17,6</b>                  | <b>25,1</b>                      |
| <b>PODREGION (SUBREGION)<br/>RADOMSKI .....</b>                          | <b>148826,4</b>       | <b>86422,8</b>                | <b>85977,3</b>   | <b>84142,9</b>  | <b>445,5</b>                 | <b>62403,6</b>                   |
| <b>Powiat białobrzegi .....</b>  | <b>16033,6</b>        | <b>9388,6</b>                 | <b>9358,1</b>  | <b>9058,4</b>   | <b>30,5</b>                  | <b>6645,0</b>                    |
| Gminy miejsko-wiejskie:<br>Urban-rural gminas:                           |                       |                               |  |   |                              |                                  |
| Białobrzegi .....  | 3306,1                | 2343,1                        | 2319,1   | 2279,6  | 24,0                         | 963,0                            |
| w tym miasto of which city...  | 137,8                 | 69,8                          | 46,8   | 46,8  | 23,0                         | 68,0                             |
| Wyśmierzyce .....  | 4179,2                | 1944,2                        | 1939,5   | 1785,0  | 4,7                          | 2235,0                           |
| w tym miasto of which city...  | 236,7                 | 39,7                          | 38,0   | —   | 1,7                          | 197,0                            |
| Gminy wiejskie: Rural gminas:  |                       |                               |  |   |                              |                                  |
| Promna .....   | 597,4                 | 273,4                         | 271,6  | 262,6   | 1,8                          | 324,0                            |
| Radzanów .....   | 1415,7                | 264,7                         | 264,7  | 259,7   | —                            | 1151,0                           |
| Stara Błotnica .....   | 823,6                 | 67,6                          | 67,6   | 48,6  | —                            | 756,0                            |
| Stromiec .....   | 5711,7                | 4495,7                        | 4495,7   | 4423,0  | —                            | 1216,0                           |

TABL. 2 (74). **POWIERZCHNIA LASÓW W 2012 R. (cd.)**  
Stan w dniu 31 XII  
FOREST AREAS IN 2012 (cont.)  
As of 31 XII

| WYSZCZEGÓLNIENIE<br>SPECIFICATION                       | Ogółem<br>Grand total | Lasy publiczne <i>Public forests</i> |   |   |                                     | Lasy prywatne<br>Private forests |
|---|-----------------------|--------------------------------------|---|---|-------------------------------------|----------------------------------|
|   |                       | razem<br>total                       | własność Skarbu Państwa<br><i>owned by the State Treasury</i> |   | własność gmin<br><i>gmina owned</i> |                                  |
|   |                       |                                      | razem<br>total  | w tym w zarządzie<br>Lasów<br>Państwowych<br><i>of which managed<br/>by the State Forests</i> |                                     |                                  |
| w ha <i>in ha</i>                                       |                       |                                      |   |   |                                     |                                  |
| <b>PODREGION (SUBREGION)<br/>RADOMSKI (cd.) (cont.)</b> |                       |                                      |   |   |                                     |                                  |
| <b>Powiat kozienicki .....</b>                          | <b>27437,8</b>        | <b>18429,6</b>                       | <b>18390,8</b>  | <b>18015,7</b>  | <b>38,8</b>                         | <b>9008,2</b>                    |
| Gmina miejsko-wiejska:                                  |                       |                                      |   |   |                                     |                                  |
| Urban-rural gmina:                                      |                       |                                      |   |   |                                     |                                  |
| Kozienice .....   | 9775,8                | 8033,4                               | 8003,4  | 7978,3  | 30,0                                | 1742,4                           |
| w tym miasto <i>of which city ..</i>                    | 247,9                 | 94,4                                 | 64,4  | 49,4  | 30,0                                | 153,5                            |
| Gminy wiejskie: <i>Rural gminas:</i>                    |                       |                                      |   |   |                                     |                                  |
| Garbatka-Letnisko .....                                 | 3647,0                | 2688,9                               | 2681,9  | 2657,9  | 7,0                                 | 958,1                            |
| Głowaczów .....   | 5360,4                | 2918,9                               | 2918,9  | 2766,9  | —                                   | 2441,5                           |
| Gniewoszów .....  | 655,4                 | 47,5                                 | 47,5  | 41,5  | —                                   | 607,9                            |
| Grabów nad Pilicą .....                                 | 5250,5                | 3471,7                               | 3469,9  | 3420,9  | 1,8                                 | 1778,8                           |
| Magnuszew .....   | 2326,3                | 1192,2                               | 1192,2  | 1150,2  | —                                   | 1134,1                           |
| Sieciechów .....  | 422,4                 | 77,0                                 | 77,0  | —   | —                                   | 345,4                            |
| <b>Powiat lipski .....</b>                              | <b>15769,0</b>        | <b>4982,0</b>                        | <b>4979,4</b>   | <b>4900,4</b>   | <b>2,6</b>                          | <b>10787,0</b>                   |
| Gmina miejsko-wiejska:                                  |                       |                                      |   |   |                                     |                                  |
| Urban-rural gmina:                                      |                       |                                      |   |   |                                     |                                  |
| Lipisko .....   | 2505,7                | 660,6                                | 660,6   | 648,6   | —                                   | 1845,1                           |
| w tym miasto <i>of which city ..</i>                    | 39,3                  | 39,3                                 | 39,3  | 39,3  | —                                   | —                                |
| Gminy wiejskie: <i>Rural gminas:</i>                    |                       |                                      |   |   |                                     |                                  |
| Chotcza .....   | 2213,6                | 350,9                                | 350,9   | 302,9   | —                                   | 1862,7                           |
| Ciepielów .....   | 3282,4                | 1134,4                               | 1131,8  | 1124,8  | 2,6                                 | 2148,0                           |
| Rzeczniów .....   | 1743,5                | 1029,3                               | 1029,3  | 1027,3  | —                                   | 714,2                            |
| Sienno .....  | 3031,2                | 557,0                                | 557,0   | 556,0   | —                                   | 2474,2                           |
| Solec nad Wisłą .....                                   | 2992,6                | 1249,8                               | 1249,8  | 1240,8  | —                                   | 1742,8                           |
| <b>Powiat przysuski .....</b>                           | <b>24591,2</b>        | <b>11383,8</b>                       | <b>11354,2</b>  | <b>11120,2</b>  | <b>29,6</b>                         | <b>13207,4</b>                   |
| Gmina miejsko-wiejska:                                  |                       |                                      |   |   |                                     |                                  |
| Urban-rural gmina:                                      |                       |                                      |   |   |                                     |                                  |
| Przysucha .....   | 9551,7                | 7614,7                               | 7600,7  | 7534,7  | 14,0                                | 1937,0                           |
| w tym miasto <i>of which city ..</i>                    | 60,0                  | 9,0                                  | —   | —   | 9,0                                 | 51,0                             |
| Gminy wiejskie: <i>Rural gminas:</i>                    |                       |                                      |   |   |                                     |                                  |
| Borkowice .....   | 3251,8                | 1589,2                               | 1589,2  | 1577,2  | —                                   | 1662,6                           |
| Gielniów .....  | 3250,9                | 845,5                                | 840,7   | 837,7   | 4,8                                 | 2405,4                           |
| Klów .....  | 1905,2                | 188,7                                | 188,7   | 134,7   | —                                   | 1716,5                           |
| Odrzywół .....  | 2354,5                | 306,3                                | 306,3   | 280,3   | —                                   | 2048,2                           |
| Potworów .....  | 857,9                 | 217,2                                | 217,2   | 182,2   | —                                   | 640,7                            |
| Rusinów .....   | 2127,3                | 36,2                                 | 36,2  | 32,2  | —                                   | 2091,1                           |
| Wieniawa .....  | 1292,1                | 586,2                                | 575,4   | 541,4   | 10,8                                | 705,9                            |
| <b>Powiat radomski .....</b>                            | <b>40919,5</b>        | <b>28255,5</b>                       | <b>28016,4</b>  | <b>27758,0</b>  | <b>239,1</b>                        | <b>12664,0</b>                   |
| Gmina miejska: <i>Urban gmina:</i>                      |                       |                                      |   |   |                                     |                                  |
| Pionki .....  | 797,1                 | 795,1                                | 630,0   | 529,6   | 165,1                               | 2,0                              |
| Gminy miejsko-wiejskie:                                 |                       |                                      |   |   |                                     |                                  |
| Urban-rural gminas:                                     |                       |                                      |   |   |                                     |                                  |
| Ilża .....  | 10585,6               | 9115,7                               | 9115,7  | 9082,7  | —                                   | 1469,9                           |
| w tym miasto <i>of which city ..</i>                    | 42,7                  | —                                    | —   | —   | —                                   | 42,7                             |
| Skaryszew .....   | 3416,1                | 1915,6                               | 1910,6  | 1888,6  | 5,0                                 | 1500,5                           |
| w tym miasto <i>of which city ..</i>                    | 804,4                 | 137,8                                | 132,8   | 110,8   | 5,0                                 | 666,6                            |

TABL. 2 (74). POWIERZCHNIA LASÓW W 2012 R. (cd.)

Stan w dniu 31 XII  
FOREST AREAS IN 2012 (cont.)  
As of 31 XII

| WYSZCZEGÓLNIENIE<br>SPECIFICATION                              | Ogółem<br>Grand total | Lasy publiczne Public forests |  |   |                              | Lasy prywatne<br>Private forests |
|--|-----------------------|-------------------------------|--|---|------------------------------|----------------------------------|
|  |                       | razem<br>total                | własność Skarbu Państwa<br>owned by the State Treasury |   | własność gmin<br>gmina owned |                                  |
|  |                       |                               | razem<br>total   | w tym w zarządzie<br>Lasów<br>Państwowych<br>of which managed<br>by the State Forests |                              |                                  |
|  |                       | w ha in ha                    |  |   |                              |                                  |
| <b>PODREGION (SUBREGION)</b>                                   |                       |                               |  |   |                              |                                  |
| <b>RADOMSKI (dok.) (cont.)</b>                                 |                       |                               |  |   |                              |                                  |
| <b>Powiat radomski (dok.) (cont.)</b>                          |                       |                               |  |   |                              |                                  |
| Gminy wiejskie: Rural gminas:                                  |                       |                               |  |   |                              |                                  |
| Gózd .....   | 980,8                 | 28,7                          | 28,7   | 25,7  | —                            | 952,1                            |
| Jastrzębia .....   | 1627,4                | 463,0                         | 463,0  | 443,0   | —                            | 1164,4                           |
| Jedlińsk .....   | 2062,5                | 686,5                         | 669,5  | 652,5   | 17,0                         | 1376,0                           |
| Jedlnia-Letnisko .....   | 965,6                 | 495,1                         | 494,1  | 494,1   | 1,0                          | 470,5                            |
| Kowala .....   | 700,0                 | 152,9                         | 147,6  | 146,6   | 5,3                          | 547,1                            |
| Pionki .....   | 14740,3               | 13465,4                       | 13465,4  | 13419,4   | —                            | 1274,9                           |
| Przytyk .....  | 2515,0                | 872,0                         | 869,7  | 866,7   | 2,3                          | 1643,0                           |
| Wierzbica .....  | 431,9                 | 7,9                           | 7,9  | 3,9   | —                            | 424,0                            |
| Wolanów .....  | 1125,3                | 67,4                          | 25,4   | 23,4  | 42,0                         | 1057,9                           |
| Zakrzew .....  | 971,9                 | 190,2                         | 188,8  | 181,8   | 1,4                          | 781,7                            |
| <b>Powiat szydłowiecki .....</b>                               | <b>14621,7</b>        | <b>10052,7</b>                | <b>9993,5</b>  | <b>9501,5</b>   | <b>59,2</b>                  | <b>4569,0</b>                    |
| Gmina miejsko-wiejska:<br>Urban-rural gmina:                   |                       |                               |  |   |                              |                                  |
| Szydłowiec .....   | 5175,4                | 4260,4                        | 4249,2   | 4200,2  | 11,2                         | 915,0                            |
| w tym miasto of which city...                                  | 331,4                 | 32,4                          | 27,1   | 27,1  | 5,3                          | 299,0                            |
| Gminy wiejskie: Rural gminas:                                  |                       |                               |  |   |                              |                                  |
| Chlewiska .....  | 6227,7                | 3464,7                        | 3419,7   | 3099,7  | 45,0                         | 2763,0                           |
| Jastrząb .....   | 575,6                 | 243,6                         | 241,6  | 193,6   | 2,0                          | 332,0                            |
| Mirów .....  | 1115,7                | 1025,7                        | 1024,7   | 1020,7  | 1,0                          | 90,0                             |
| Orońsko .....  | 1527,2                | 1058,2                        | 1058,2   | 987,2   | —                            | 469,0                            |
| <b>Powiat zwoleński .....</b>                                  | <b>8701,1</b>         | <b>3633,1</b>                 | <b>3617,4</b>  | <b>3524,4</b>   | <b>15,7</b>                  | <b>5068,0</b>                    |
| Gmina miejsko-wiejska:<br>Urban-rural gmina:                   |                       |                               |  |   |                              |                                  |
| Zwoleń .....   | 4006,4                | 2534,4                        | 2518,7   | 2511,7  | 15,7                         | 1472,0                           |
| w tym miasto of which city...                                  | 35,5                  | 5,5                           | 1,1  | 1,1   | 4,4                          | 30,0                             |
| Gminy wiejskie: Rural gminas:                                  |                       |                               |  |   |                              |                                  |
| Kazanów .....  | 1537,4                | 783,4                         | 783,4  | 773,4   | —                            | 754,0                            |
| Policzna .....   | 1098,4                | 122,4                         | 122,4  | 97,4  | —                            | 976,0                            |
| Przyłęk .....  | 1555,1                | 187,1                         | 187,1  | 138,1   | —                            | 1368,0                           |
| Tczów .....  | 503,8                 | 5,8                           | 5,8  | 3,8   | —                            | 498,0                            |
| <b>Miasto na prawach powiatu<br/>(City with powiat status)</b> |                       |                               |  |   |                              |                                  |
| <b>Radom .....</b>   | <b>752,6</b>          | <b>297,6</b>                  | <b>267,6</b>   | <b>264,4</b>  | <b>30,0</b>                  | <b>455,0</b>                     |
| <b>PODREGION (SUBREGION)</b>                                   |                       |                               |  |   |                              |                                  |
| <b>M.ST. WARSZAWA .....</b>                                    | <b>7065,1</b>         | <b>4294,1</b>                 | <b>4143,3</b>  | <b>1529,4</b>   | <b>150,8</b>                 | <b>2771,0</b>                    |
| <b>Miasto na prawach powiatu<br/>(City with powiat status)</b> |                       |                               |  |   |                              |                                  |
| <b>m.st. Warszawa .....</b>                                    | <b>7065,1</b>         | <b>4294,1</b>                 | <b>4143,3</b>  | <b>1529,4</b>   | <b>150,8</b>                 | <b>2771,0</b>                    |

TABL. 2 (74). **POWIERZCHNIA LASÓW W 2012 R. (cd.)**  
Stan w dniu 31 XII  
FOREST AREAS IN 2012 (cont.)  
As of 31 XII

| WYSZCZEGÓLNIENIE<br>SPECIFICATION    | Ogółem<br>Grand total | Lasy publiczne <i>Public forests</i> |   |   |                                     | Lasy prywatne<br>Private forests |
|--------------------------------------|-----------------------|--------------------------------------|---|---|-------------------------------------|----------------------------------|
|                                      |                       | razem<br>total                       | własność Skarbu Państwa<br><i>owned by the State Treasury</i> |   | własność gmin<br><i>gmina owned</i> |                                  |
|                                      |                       |                                      | razem<br>total  | w tym w zarządzie<br>Lasów<br>Państwowych<br><i>of which managed<br/>by the State Forests</i> |                                     |                                  |
| w ha <i>in ha</i>                    |                       |                                      |   |   |                                     |                                  |
| <b>PODREGION (SUBREGION)</b>         |                       |                                      |   |   |                                     |                                  |
| <b>WARSZAWSKI WSCHODNI</b>           | <b>140481,8</b>       | <b>70876,3</b>                       | <b>70417,1</b>  | <b>58310,7</b>  | <b>459,2</b>                        | <b>69605,5</b>                   |
| <b>Powiat garwoliński .....</b>      | <b>38925,2</b>        | <b>16301,2</b>                       | <b>16077,5</b>  | <b>15810,2</b>  | <b>223,7</b>                        | <b>22624,0</b>                   |
| Gminy miejskie: <i>Urban gminas:</i> |                       |                                      |   |   |                                     |                                  |
| Garwolin .....                       | 51,0                  | 4,0                                  | 4,0   | 0,6   | —                                   | 47,0                             |
| Łaskarzew .....                      | 395,2                 | 17,2                                 | 10,2  | 2,1   | 7,0                                 | 378,0                            |
| Gminy miejsko-wiejskie:              |                       |                                      |   |   |                                     |                                  |
| <i>Urban-rural gminas:</i>           |                       |                                      |   |   |                                     |                                  |
| Pilawa .....                         | 2972,5                | 1592,5                               | 1588,5  | 1584,1  | 4,0                                 | 1380,0                           |
| w tym miasto <i>of which city ..</i> | 92,2                  | 34,2                                 | 34,2  | 34,0  | —                                   | 58,0                             |
| Żelechów .....                       | 1427,7                | 350,7                                | 348,2   | 340,6   | 2,5                                 | 1077,0                           |
| w tym miasto <i>of which city ..</i> | 35,7                  | 0,7                                  | —   | —   | 0,7                                 | 35,0                             |
| Gminy wiejskie: <i>Rural gminas:</i> |                       |                                      |   |   |                                     |                                  |
| Borowie .....                        | 1615,3                | 471,3                                | 471,3   | 467,3   | —                                   | 1144,0                           |
| Garwolin .....                       | 4854,3                | 2721,3                               | 2718,1  | 2704,9  | 3,2                                 | 2133,0                           |
| Górzno .....                         | 2716,4                | 150,4                                | 146,8   | 138,3   | 3,6                                 | 2566,0                           |
| Łaskarzew .....                      | 3253,0                | 1163,0                               | 1163,0  | 1142,6  | —                                   | 2090,0                           |
| Maciejowice .....                    | 6708,9                | 4623,9                               | 4610,7  | 4528,2  | 13,2                                | 2085,0                           |
| Miastków Kościelny .....             | 1563,9                | 559,9                                | 559,9   | 553,9   | —                                   | 1004,0                           |
| Parysów .....                        | 1295,9                | 184,9                                | 178,9   | 174,7   | 6,0                                 | 1111,0                           |
| Sobolew .....                        | 2537,2                | 235,2                                | 234,4   | 217,7   | 0,8                                 | 2302,0                           |
| Trojanów .....                       | 3788,0                | 910,0                                | 908,0   | 880,5   | 2,0                                 | 2878,0                           |
| Wilga .....                          | 5746,0                | 3317,0                               | 3135,6  | 3074,8  | 181,4                               | 2429,0                           |
| <b>Powiat legionowski .....</b>      | <b>11728,0</b>        | <b>8940,0</b>                        | <b>8917,6</b>   | <b>8842,6</b>   | <b>22,4</b>                         | <b>2788,0</b>                    |
| Gmina miejska: <i>Urban gmina:</i>   |                       |                                      |   |   |                                     |                                  |
| Legionowo .....                      | 138,9                 | 36,9                                 | 36,9  | 36,9  | —                                   | 102,0                            |
| Gmina miejsko-wiejska:               |                       |                                      |   |   |                                     |                                  |
| <i>Urban-rural gmina:</i>            |                       |                                      |   |   |                                     |                                  |
| Serock .....                         | 2141,1                | 1313,1                               | 1308,1  | 1285,1  | 5,0                                 | 828,0                            |
| w tym miasto <i>of which city ..</i> | 99,9                  | 6,9                                  | 5,9   | 4,9   | 1,0                                 | 93,0                             |
| Gminy wiejskie: <i>Rural gminas:</i> |                       |                                      |   |   |                                     |                                  |
| Jabłonna .....                       | 2728,3                | 2412,3                               | 2412,3  | 2412,3  | —                                   | 316,0                            |
| Nieporęt .....                       | 4001,5                | 3392,5                               | 3380,5  | 3345,5  | 12,0                                | 609,0                            |
| Wieliszew .....                      | 2718,3                | 1785,3                               | 1779,9  | 1762,9  | 5,4                                 | 933,0                            |
| <b>Powiat miński .....</b>           | <b>24944,4</b>        | <b>9595,4</b>                        | <b>9536,8</b>   | <b>9205,4</b>   | <b>58,6</b>                         | <b>15349,0</b>                   |
| Gminy miejskie: <i>Urban gminas:</i> |                       |                                      |   |   |                                     |                                  |
| Mińsk Mazowiecki .....               | 49,5                  | 9,5                                  | 6,5   | 6,5   | 3,0                                 | 40,0                             |
| Sulejówek .....                      | 545,7                 | 394,7                                | 366,8   | 364,8   | 27,9                                | 151,0                            |
| Gminy miejsko-wiejskie:              |                       |                                      |   |   |                                     |                                  |
| <i>Urban-rural gminas:</i>           |                       |                                      |   |   |                                     |                                  |
| Halinów .....                        | 1030,9                | 139,9                                | 137,7   | 129,7   | 2,2                                 | 891,0                            |
| w tym miasto <i>of which city ..</i> | 30,0                  | 1,0                                  | —   | —   | 1,0                                 | 29,0                             |
| Kaluszyn .....                       | 2275,5                | 455,5                                | 448,1   | 426,1   | 7,4                                 | 1820,0                           |
| w tym miasto <i>of which city ..</i> | 214,8                 | 9,8                                  | 7,8   | 5,8   | 2,0                                 | 205,0                            |

TABL. 2 (74). POWIERZCHNIA LASÓW W 2012 R. (cd.)

Stan w dniu 31 XII  
FOREST AREAS IN 2012 (cont.)  
As of 31 XII

| WYSZCZEGÓLNIENIE<br>SPECIFICATION                                      | Ogółem<br>Grand total | Lasy publiczne Public forests |  |   |                              | Lasy prywatne<br>Private forests |
|--|-----------------------|-------------------------------|--|---|------------------------------|----------------------------------|
|  |                       | razem<br>total                | własność Skarbu Państwa<br>owned by the State Treasury |   | własność gmin<br>gmina owned |                                  |
|  |                       |                               | razem<br>total   | w tym w zarządzie<br>Lasów<br>Państwowych<br>of which managed<br>by the State Forests |                              |                                  |
|  |                       | w ha in ha                    |  |   |                              |                                  |
| <b>PODREGION (SUBREGION)<br/>WARSZAWSKI WSCHODNI<br/>(cd.) (cont.)</b> |                       |                               |  |   |                              |                                  |
| <b>Powiat miński (dok.) (cont.)</b>                                    |                       |                               |  |   |                              |                                  |
| Gminy wiejskie: Rural gminas:  |                       |                               |  |   |                              |                                  |
| Cegłów .....   | 3416,1                | 2638,1                        | 2638,1   | 2629,1  | —                            | 778,0                            |
| Dębe Wielkie .....   | 1862,0                | 440,0                         | 425,7  | 409,7   | 14,3                         | 1422,0                           |
| Dobre .....  | 2492,4                | 559,4                         | 558,3  | 542,3   | 1,1                          | 1933,0                           |
| Jakubów .....  | 1090,0                | 18,0                          | 18,0   | 14,0  | —                            | 1072,0                           |
| Latowicz .....   | 1139,4                | 371,4                         | 371,4  | 365,4   | —                            | 768,0                            |
| Mińsk Mazowiecki .....   | 2800,3                | 957,3                         | 954,6  | 913,6   | 2,7                          | 1843,0                           |
| Mrozy .....  | 3422,3                | 2066,3                        | 2066,3   | 2009,3  | —                            | 1356,0                           |
| Siennica .....   | 1784,5                | 224,5                         | 224,5  | 199,9   | —                            | 1560,0                           |
| Stanisławów .....  | 3035,8                | 1320,8                        | 1320,8   | 1195,0  | —                            | 1715,0                           |
| <b>Powiat nowodworski .....</b>  | <b>18237,2</b>        | <b>15484,2</b>                | <b>15477,6</b>   | <b>4487,1</b>   | <b>6,6</b>                   | <b>2753,0</b>                    |
| Gmina miejska: Urban gmina:  |                       |                               |  |   |                              |                                  |
| Nowy Dwór Mazowiecki .....   | 206,0                 | 195,0                         | 195,0  | 195,0   | —                            | 11,0                             |
| Gminy miejsko-wiejskie:<br>Urban-rural gminas:                         |                       |                               |  |   |                              |                                  |
| Nasielsk .....   | 2399,3                | 613,3                         | 613,3  | 593,3   | —                            | 1786,0                           |
| w tym miasto of which city...  | 54,1                  | 2,1                           | 2,1  | —   | —                            | 52,0                             |
| Zakroczym .....  | 851,7                 | 694,7                         | 692,7  | 659,2   | 2,0                          | 157,0                            |
| w tym miasto of which city...  | 123,8                 | 62,8                          | 60,8   | 59,9  | 2,0                          | 61,0                             |
| Gminy wiejskie: Rural gminas:  |                       |                               |  |   |                              |                                  |
| Czosnów .....  | 3576,5                | 3214,5                        | 3210,5   | 64,7  | 4,0                          | 362,0                            |
| Leoncin .....  | 8037,3                | 7798,3                        | 7797,9   | 6,7   | 0,4                          | 239,0                            |
| Pomiechówek .....  | 3166,4                | 2968,4                        | 2968,2   | 2968,2  | 0,2                          | 198,0                            |
| <b>Powiat otwocki .....</b>  | <b>18381,8</b>        | <b>7220,8</b>                 | <b>7116,3</b>  | <b>6813,9</b>   | <b>104,5</b>                 | <b>11161,0</b>                   |
| Gminy miejskie: Urban gminas:  |                       |                               |  |   |                              |                                  |
| Józefów .....  | 595,9                 | 59,9                          | 46,9   | 46,9  | 13,0                         | 536,0                            |
| Otwock .....   | 1768,0                | 528,0                         | 491,0  | 436,9   | 37,0                         | 1240,0                           |
| Gmina miejsko-wiejska:<br>Urban-rural gmina:                           |                       |                               |  |   |                              |                                  |
| Karczew .....  | 1878,9                | 1377,9                        | 1377,9   | 1377,9  | —                            | 501,0                            |
| w tym miasto of which city...  | 1686,6                | 1298,6                        | 1298,6   | 1298,6  | —                            | 388,0                            |
| Gminy wiejskie: Rural gminas:  |                       |                               |  |   |                              |                                  |
| Celestynów .....   | 4615,4                | 2051,4                        | 2037,4   | 2018,4  | 14,0                         | 2564,0                           |
| Kolbiel .....  | 2102,3                | 205,3                         | 200,8  | 199,8   | 4,5                          | 1897,0                           |
| Osieck .....   | 2485,5                | 1215,5                        | 1209,1   | 1196,1  | 6,4                          | 1270,0                           |
| Sobienie-Jeziory .....   | 1757,3                | 673,3                         | 667,7  | 667,7   | 5,6                          | 1084,0                           |
| Wiązowna .....   | 3178,5                | 1109,5                        | 1085,5   | 870,2   | 24,0                         | 2069,0                           |

TABL. 2 (74). **POWIERZCHNIA LASÓW W 2012 R. (cd.)**  
Stan w dniu 31 XII  
FOREST AREAS IN 2012 (cont.)  
As of 31 XII

| WYSZCZEGÓLNIENIE<br>SPECIFICATION                                       | Ogółem<br>Grand total | Lasy publiczne <i>Public forests</i> |   |   |                                     | Lasy prywatne<br>Private forests |
|---|-----------------------|--------------------------------------|---|---|-------------------------------------|----------------------------------|
|   |                       | razem<br>total                       | własność Skarbu Państwa<br><i>owned by the State Treasury</i> |   | własność gmin<br><i>gmina owned</i> |                                  |
|   |                       |                                      | razem<br>total  | w tym w zarządzie<br>Lasów<br>Państwowych<br><i>of which managed<br/>by the State Forests</i> |                                     |                                  |
| w ha <i>in ha</i>   |                       |                                      |   |   |                                     |                                  |
| <b>PODREGION (SUBREGION)<br/>WARSZAWSKI WSCHODNI<br/>(dok.) (cont.)</b> |                       |                                      |   |   |                                     |                                  |
| <b>Powiat wołomiński.....</b>   | <b>28265,2</b>        | <b>13334,7</b>                       | <b>13291,3</b>  | <b>13151,5</b>  | <b>43,4</b>                         | <b>14930,5</b>                   |
| Gminy miejskie: <i>Urban gminas:</i>                                    |                       |                                      |   |   |                                     |                                  |
| Kobyłka.....  | 332,9                 | 111,6                                | 109,6   | 109,6   | 2,0                                 | 221,3                            |
| Marki.....  | 882,0                 | 594,3                                | 585,9   | 585,9   | 8,4                                 | 287,7                            |
| Ząbki.....  | 283,6                 | 262,5                                | 262,5   | 241,8   | —                                   | 21,1                             |
| Zielonka.....   | 5846,2                | 5802,9                               | 5802,9  | 5802,9  | —                                   | 43,3                             |
| Gminy miejsko-wiejskie:<br><i>Urban-rural gminas:</i>                   |                       |                                      |   |   |                                     |                                  |
| Radzimin.....   | 3124,6                | 1534,0                               | 1532,0  | 1532,0  | 2,0                                 | 1590,6                           |
| w tym miasto <i>of which city..</i>                                     | 737,5                 | 483,8                                | 481,8   | 481,8   | 2,0                                 | 253,7                            |
| Tłuszcz.....  | 1909,3                | 302,6                                | 299,9   | 298,9   | 2,7                                 | 1606,7                           |
| w tym miasto <i>of which city..</i>                                     | 22,0                  | 2,1                                  | —   | —   | 2,1                                 | 19,9                             |
| Wołomin.....  | 918,2                 | 143,4                                | 122,8   | 121,8   | 20,6                                | 774,8                            |
| w tym miasto <i>of which city..</i>                                     | 403,3                 | 117,2                                | 101,2   | 101,2   | 16,0                                | 286,1                            |
| Gminy wiejskie: <i>Rural gminas:</i>                                    |                       |                                      |   |   |                                     |                                  |
| Dąbrówka.....   | 2462,6                | 590,6                                | 590,6   | 590,6   | —                                   | 1872,0                           |
| Jadów.....  | 3433,7                | 1786,4                               | 1783,9  | 1783,9  | 2,5                                 | 1647,3                           |
| Klembów.....  | 1999,5                | 594,8                                | 594,8   | 564,7   | —                                   | 1404,7                           |
| Poświętne.....  | 2466,8                | 165,2                                | 165,2   | 165,2   | —                                   | 2301,6                           |
| Strachówka.....   | 4605,9                | 1446,5                               | 1441,3  | 1354,3  | 5,2                                 | 3159,4                           |
| <b>PODREGION (SUBREGION)<br/>WARSZAWSKI ZACHODNI....</b>                | <b>71177,8</b>        | <b>49133,2</b>                       | <b>48923,3</b>  | <b>31965,4</b>  | <b>209,9</b>                        | <b>22044,6</b>                   |
| <b>Powiat grodziski.....</b>  | <b>4295,9</b>         | <b>2427,9</b>                        | <b>2368,2</b>   | <b>2289,7</b>   | <b>59,7</b>                         | <b>1868,0</b>                    |
| Gminy miejskie: <i>Urban gminas:</i>                                    |                       |                                      |   |   |                                     |                                  |
| Milanówek.....  | 77,0                  | 9,0                                  | 1,0   | —   | 8,0                                 | 68,0                             |
| Podkowa Leśna.....  | 766,3                 | 609,3                                | 578,3   | 559,3   | 31,0                                | 157,0                            |
| Gmina miejsko-wiejska:<br><i>Urban-rural gmina:</i>                     |                       |                                      |   |   |                                     |                                  |
| Grodzisk Mazowiecki.....  | 759,8                 | 305,8                                | 294,8   | 288,8   | 11,0                                | 454,0                            |
| w tym miasto <i>of which city..</i>                                     | 26,0                  | 1,0                                  | —   | —   | 1,0                                 | 25,0                             |
| Gminy wiejskie: <i>Rural gminas:</i>                                    |                       |                                      |   |   |                                     |                                  |
| Baranów.....  | 17,0                  | —                                    | —   | —   | —                                   | 17,0                             |
| Jaktorów.....   | 417,0                 | 93,0                                 | 91,0  | 84,0  | 2,0                                 | 324,0                            |
| Żabia Wola.....   | 2258,8                | 1410,8                               | 1403,1  | 1357,6  | 7,7                                 | 848,0                            |

TABL. 2 (74). POWIERZCHNIA LASÓW W 2012 R. (cd.)

Stan w dniu 31 XII  
FOREST AREAS IN 2012 (cont.)  
As of 31 XII

| WYSZCZEGÓLNIENIE<br>SPECIFICATION                                      | Ogółem<br>Grand total | Lasy publiczne Public forests |  |   |                              | Lasy prywatne<br>Private forests |
|--|-----------------------|-------------------------------|--|---|------------------------------|----------------------------------|
|  |                       | razem<br>total                | własność Skarbu Państwa<br>owned by the State Treasury |   | własność gmin<br>gmina owned |                                  |
|  |                       |                               | razem<br>total   | w tym w zarządzie<br>Lasów<br>Państwowych<br>of which managed<br>by the State Forests |                              |                                  |
|  |                       | w ha in ha                    |  |   |                              |                                  |
| <b>PODREGION (SUBREGION)<br/>WARSZAWSKI ZACHODNI<br/>(cd.) (cont.)</b> |                       |                               |  |   |                              |                                  |
| <b>Powiat grójcecki.....</b>   | <b>16488,9</b>        | <b>8438,7</b>                 | <b>8424,3</b>  | <b>8276,2</b>   | <b>14,4</b>                  | <b>8050,2</b>                    |
| Gminy miejsko-wiejskie:<br>Urban-rural gminas:                         |                       |                               |  |   |                              |                                  |
| Grójec .....   | 1345,9                | 747,4                         | 745,2  | 728,6   | 2,2                          | 598,5                            |
| w tym miasto of which city...  | 3,7                   | 0,7                           | —  | —   | 0,7                          | 3,0                              |
| Mogielnica .....   | 1653,8                | 746,7                         | 743,7  | 739,7   | 3,0                          | 907,1                            |
| w tym miasto of which city...  | 410,2                 | 3,0                           | —  | —   | 3,0                          | 407,2                            |
| Nowe Miasto nad Pilicą.....  | 3854,9                | 1617,6                        | 1617,6   | 1541,6  | —                            | 2237,3                           |
| w tym miasto of which city...  | 87,7                  | 59,3                          | 59,3   | 55,3  | —                            | 28,4                             |
| Warka .....  | 2206,1                | 1237,5                        | 1232,6   | 1190,6  | 4,9                          | 968,6                            |
| w tym miasto of which city...  | 125,3                 | 125,2                         | 125,2  | 84,2  | —                            | 0,1                              |
| Gminy wiejskie: Rural gminas:  |                       |                               |  |   |                              |                                  |
| Belsk Duży .....   | 987,3                 | 882,8                         | 882,8  | 876,2   | —                            | 104,5                            |
| Błędów .....   | 600,4                 | 261,1                         | 260,1  | 260,1   | 1,0                          | 339,3                            |
| Chynów .....   | 1884,2                | 286,6                         | 284,6  | 283,6   | 2,0                          | 1597,6                           |
| Goszczyn .....   | 174,5                 | 68,4                          | 68,4   | 68,4  | —                            | 106,1                            |
| Jasieniec.....   | 1561,4                | 1319,7                        | 1318,4   | 1318,4  | 1,3                          | 241,7                            |
| Pniewy .....   | 2220,5                | 1271,0                        | 1271,0   | 1269,1  | —                            | 949,5                            |
| <b>Powiat piaseczyński .....</b>                                       | <b>11342,4</b>        | <b>7497,6</b>                 | <b>7407,6</b>  | <b>7034,2</b>   | <b>90,0</b>                  | <b>3844,8</b>                    |
| Gminy miejsko-wiejskie:<br>Urban-rural gminas:                         |                       |                               |  |   |                              |                                  |
| Góra Kalwaria.....   | 2369,3                | 1246,3                        | 1232,3   | 1159,9  | 14,0                         | 1123,0                           |
| w tym miasto of which city...  | 91,2                  | 38,6                          | 38,6   | 38,6  | —                            | 52,6                             |
| Konstancin-Jeziorna.....   | 914,5                 | 543,8                         | 529,8  | 458,3   | 14,0                         | 370,7                            |
| w tym miasto of which city...  | 298,0                 | 49,2                          | 35,2   | 21,4  | 14,0                         | 248,8                            |
| Piaseczno .....  | 3506,8                | 2987,5                        | 2947,5   | 2926,1  | 40,0                         | 519,3                            |
| w tym miasto of which city...  | 83,7                  | 26,1                          | 5,1  | 0,3   | 21,0                         | 57,6                             |
| Tarczyn .....  | 1755,9                | 928,6                         | 926,6  | 885,4   | 2,0                          | 827,3                            |
| w tym miasto of which city...  | 9,4                   | —                             | —  | —   | —                            | 9,4                              |
| Gminy wiejskie: Rural gminas:  |                       |                               |  |   |                              |                                  |
| Lesznowola.....  | 884,9                 | 634,7                         | 614,7  | 496,8   | 20,0                         | 250,2                            |
| Prażmów .....  | 1911,0                | 1156,7                        | 1156,7   | 1107,7  | —                            | 754,3                            |
| <b>Powiat pruszkowski.....</b>   | <b>2710,6</b>         | <b>1942,1</b>                 | <b>1941,8</b>  | <b>1918,9</b>   | <b>0,3</b>                   | <b>768,5</b>                     |
| Gminy miejskie: Urban gminas:  |                       |                               |  |   |                              |                                  |
| Piastów .....  | —                     | —                             | —  | —   | —                            | —                                |
| Pruszków .....   | 14,0                  | 0,1                           | 0,1  | —   | —                            | 13,9                             |
| Gmina miejsko-wiejska:<br>Urban-rural gmina:                           |                       |                               |  |   |                              |                                  |
| Brwinów .....  | 532,1                 | 305,4                         | 305,4  | 290,5   | —                            | 226,7                            |
| w tym miasto of which city...  | 23,0                  | —                             | —  | —   | —                            | 23,0                             |

TABL. 2 (74). **POWIERZCHNIA LASÓW W 2012 R. (dok.)**  
Stan w dniu 31 XII  
FOREST AREAS IN 2012 (cont.)  
As of 31 XII

| WYSZCZEGÓLNIENIE<br>SPECIFICATION    | Ogółem<br>Grand total | Lasy publiczne <i>Public forests</i> |   |   |                                     | Lasy prywatne<br>Private forests |
|--------------------------------------|-----------------------|--------------------------------------|---|---|-------------------------------------|----------------------------------|
|                                      |                       | razem<br>total                       | własność Skarbu Państwa<br><i>owned by the State Treasury</i> |   | własność gmin<br><i>gmina owned</i> |                                  |
|                                      |                       |                                      | razem<br>total  | w tym w zarządzie<br>Lasów<br>Państwowych<br><i>of which managed<br/>by the State Forests</i> |                                     |                                  |
| w ha <i>in ha</i>                    |                       |                                      |   |   |                                     |                                  |
| <b>PODREGION (SUBREGION)</b>         |                       |                                      |   |   |                                     |                                  |
| <b>WARSZAWSKI ZACHODNI</b>           |                       |                                      |   |   |                                     |                                  |
| <b>(dok.) (cont.)</b>                |                       |                                      |   |   |                                     |                                  |
| <b>Powiat przuszkowski (dok.)</b>    |                       |                                      |   |   |                                     |                                  |
| <i>(cont.)</i>                       |                       |                                      |   |   |                                     |                                  |
| Gminy wiejskie: <i>Rural gminas:</i> |                       |                                      |   |   |                                     |                                  |
| Michałowice.....                     | 265,8                 | 202,2                                | 202,2   | 200,2   | —                                   | 63,6                             |
| Nadarzyn.....                        | 1312,0                | 909,7                                | 909,4   | 903,5   | 0,3                                 | 402,3                            |
| Raszyn.....                          | 586,7                 | 524,7                                | 524,7   | 524,7   | —                                   | 62,0                             |
| <b>Powiat sochaczewski.....</b>      | <b>10891,6</b>        | <b>7689,6</b>                        | <b>7663,3</b>   | <b>3699,6</b>   | <b>26,3</b>                         | <b>3202,0</b>                    |
| Gmina miejska: <i>Urban gmina:</i>   |                       |                                      |   |   |                                     |                                  |
| Sochaczew.....                       | 69,6                  | 4,6                                  | 3,6   | 3,6   | 1,0                                 | 65,0                             |
| Gminy wiejskie: <i>Rural gminas:</i> |                       |                                      |   |   |                                     |                                  |
| Brochów.....                         | 4467,1                | 3966,1                               | 3965,8  | 9,1   | 0,3                                 | 501,0                            |
| Łłów.....                            | 1467,3                | 833,3                                | 827,8   | 822,8   | 5,5                                 | 634,0                            |
| Młodzieszyn.....                     | 2861,7                | 1513,7                               | 1494,2  | 1492,2  | 19,5                                | 1348,0                           |
| Nowa Sucha.....                      | 774,6                 | 438,6                                | 438,6   | 438,6   | —                                   | 336,0                            |
| Rybno.....                           | 317,9                 | 203,9                                | 203,9   | 203,9   | —                                   | 114,0                            |
| Sochaczew.....                       | 439,9                 | 289,9                                | 289,9   | 289,9   | —                                   | 150,0                            |
| Teresin.....                         | 493,6                 | 439,6                                | 439,6   | 439,6   | —                                   | 54,0                             |
| <b>Powiat warszawski zachodni</b>    | <b>13413,9</b>        | <b>12389,8</b>                       | <b>12376,6</b>  | <b>57,3</b>   | <b>13,2</b>                         | <b>1024,1</b>                    |
| Gminy miejsko-wiejskie:              |                       |                                      |   |   |                                     |                                  |
| <i>Urban-rural gminas:</i>           |                       |                                      |   |   |                                     |                                  |
| Błonie.....                          | 15,4                  | —                                    | —   | —   | —                                   | 15,4                             |
| w tym miasto <i>of which city ..</i> | —                     | —                                    | —   | —   | —                                   | —                                |
| Łomianki.....                        | 580,4                 | 478,4                                | 477,4   | 1,3   | 1,0                                 | 102,0                            |
| w tym miasto <i>of which city ..</i> | 66,7                  | 5,7                                  | 4,7   | 1,3   | 1,0                                 | 61,0                             |
| Ożarów Mazowiecki.....               | 52,6                  | 49,7                                 | 49,7  | 49,7  | —                                   | 2,9                              |
| w tym miasto <i>of which city ..</i> | —                     | —                                    | —   | —   | —                                   | —                                |
| Gminy wiejskie: <i>Rural gminas:</i> |                       |                                      |   |   |                                     |                                  |
| Izabelin.....                        | 4849,9                | 4445,9                               | 4433,7  | 1,5   | 12,2                                | 404,0                            |
| Kampinos.....                        | 1596,6                | 1439,8                               | 1439,8  | 0,6   | —                                   | 156,8                            |
| Leszno.....                          | 5117,9                | 4911,9                               | 4911,9  | 0,6   | —                                   | 206,0                            |
| Stare Babice.....                    | 1201,2                | 1064,2                               | 1064,2  | 3,7   | —                                   | 137,0                            |
| <b>Powiat żyrardowski.....</b>       | <b>12034,4</b>        | <b>8747,4</b>                        | <b>8741,4</b>   | <b>8689,4</b>   | <b>6,0</b>                          | <b>3287,0</b>                    |
| Gmina miejska: <i>Urban gmina:</i>   |                       |                                      |   |   |                                     |                                  |
| Żyrardów.....                        | 69,1                  | 67,1                                 | 61,1  | 61,1  | 6,0                                 | 2,0                              |
| Gmina miejsko-wiejska:               |                       |                                      |   |   |                                     |                                  |
| <i>Urban-rural gmina:</i>            |                       |                                      |   |   |                                     |                                  |
| Mszczonów.....                       | 2500,9                | 1314,9                               | 1314,9  | 1304,9  | —                                   | 1186,0                           |
| w tym miasto <i>of which city ..</i> | 1,0                   | —                                    | —   | —   | —                                   | 1,0                              |
| Gminy wiejskie: <i>Rural gminas:</i> |                       |                                      |   |   |                                     |                                  |
| Puszcza Marińska.....                | 4583,4                | 3465,4                               | 3465,4  | 3436,4  | —                                   | 1118,0                           |
| Radziejowice.....                    | 1847,3                | 1271,3                               | 1271,3  | 1265,3  | —                                   | 576,0                            |
| Wiskitki.....                        | 3033,7                | 2628,7                               | 2628,7  | 2621,7  | —                                   | 405,0                            |

TABL. 3 (75). GRUNTY NIELEŚNE ZALESIONE I PRZEZNACZONE DO ZALESIENIA W 2012 R.  
NON-FOREST LAND AFFORESTED AND DESIGNATED FOR AFFORESTATION IN 2012

| WYSZCZEGÓLNIENIE<br>SPECIFICATION                     | Zalesienia gruntów nieleśnych <sup>a</sup><br><i>Afforestations non-forest land<sup>a</sup></i> |                         |  |                            | Powierzchnia gruntów nieleśnych<br>przeznaczonych do zalesienia <sup>a</sup><br>(stan w dniu 31 XII)<br><i>Non-forest land designated<br/>for afforestation<sup>a</sup> (as of 31 XII)</i> |  |
|---|---|-------------------------|--|----------------------------|--|--|
|   | ogółem<br><i>grand total</i>  | publiczne <i>public</i> |  | prywatne<br><i>private</i> | razem<br><i>total</i>  | w tym w zarządzie<br>Lasów Państwowych<br><i>of which managed<br/>by the State Forests</i> |
|   |   | razem<br><i>total</i>   | w tym w zarządzie<br>Lasów Państwowych<br><i>of which managed<br/>by the State Forests</i> |                            |  |  |
| w ha <i>in ha</i>                                     |   |                         |  |                            |  |  |
| <b>WOJEWÓDZTWO</b> .....                              | <b>701,2</b>  | <b>16,0</b>             | <b>13,8</b>  | <b>685,2</b>               | <b>204,5</b>   | <b>159,8</b>   |
| <i>VOIVODSHIP</i>                                     |   |                         |  |                            |  |  |
| <b>PODREGION (SUBREGION)</b>                          |   |                         |  |                            |  |  |
| <b>CIECHANOWSKO-PŁOCKI</b> ..                         | <b>246,5</b>  | <b>6,9</b>              | <b>5,6</b>   | <b>239,6</b>               | <b>41,3</b>  | <b>25,2</b>  |
| <b>Powiat ciechanowski</b> .....                      | <b>32,4</b>   | <b>1,3</b>              | —  | <b>31,1</b>                | <b>2,8</b>   | <b>2,8</b>   |
| Gmina miejsko-wiejska:<br><i>Urban-rural gmina:</i>   |   |                         |  |                            |  |  |
| Glińnojeck .....                                      | 8,3   | —                       | —  | 8,3                        | 2,7  | 2,7  |
| w tym miasto <i>of which city...</i>                  | —   | —                       | —  | —                          | —  | —  |
| Gminy wiejskie: <i>Rural gminas:</i>                  |   |                         |  |                            |  |  |
| Ciechanów .....                                       | 2,1   | —                       | —  | 2,1                        | —  | —  |
| Grudusk .....   | 1,4   | —                       | —  | 1,4                        | —  | —  |
| Ojrzeń .....  | 18,3  | —                       | —  | 18,3                       | 0,2  | 0,2  |
| Sońsk .....   | 2,3   | 1,3                     | —  | 1,0                        | —  | —  |
| <b>Powiat gostyński</b> .....                         | <b>2,4</b>  | <b>0,2</b>              | <b>0,2</b>   | <b>2,2</b>                 | —  | —  |
| Gminy wiejskie: <i>Rural gminas:</i>                  |   |                         |  |                            |  |  |
| Gostynin .....  | 0,2   | 0,2                     | 0,2  | —                          | —  | —  |
| Pacyna .....  | 2,2   | —                       | —  | 2,2                        | —  | —  |
| <b>Powiat mławski</b> .....                           | <b>125,3</b>  | —                       | —  | <b>125,3</b>               | —  | —  |
| Gminy wiejskie: <i>Rural gminas:</i>                  |   |                         |  |                            |  |  |
| Dzierzgowo .....                                      | 16,2  | —                       | —  | 16,2                       | —  | —  |
| Lipowiec Kościelny .....                              | 33,1  | —                       | —  | 33,1                       | —  | —  |
| Radzanów .....  | 7,1   | —                       | —  | 7,1                        | —  | —  |
| Strzegowo .....                                       | 28,7  | —                       | —  | 28,7                       | —  | —  |
| Stupsk .....  | 10,1  | —                       | —  | 10,1                       | —  | —  |
| Szreńsk .....   | 2,1   | —                       | —  | 2,1                        | —  | —  |
| Szydłowo .....  | 12,6  | —                       | —  | 12,6                       | —  | —  |
| Wieżnia Kościelna .....                               | 0,7   | —                       | —  | 0,7                        | —  | —  |
| Wiśniewo .....  | 14,7  | —                       | —  | 14,7                       | —  | —  |
| <b>Powiat płocki</b> .....                            | <b>11,2</b>   | <b>3,2</b>              | <b>3,2</b>   | <b>8,0</b>                 | <b>2,0</b>   | —  |
| Gminy miejsko-wiejskie:<br><i>Urban-rural gminas:</i> |   |                         |  |                            |  |  |
| Drobin .....  | —   | —                       | —  | —                          | 2,0  | —  |
| w tym miasto <i>of which city...</i>                  | —   | —                       | —  | —                          | —  | —  |
| Gąbin .....   | 2,4   | 2,4                     | 2,4  | —                          | —  | —  |
| w tym miasto <i>of which city...</i>                  | —   | —                       | —  | —                          | —  | —  |
| Gminy wiejskie: <i>Rural gminas:</i>                  |   |                         |  |                            |  |  |
| Bulkowo .....   | 5,3   | —                       | —  | 5,3                        | —  | —  |
| Łąck .....  | 1,2   | 0,9                     | 0,9  | 0,3                        | —  | —  |
| Mała Wieś .....                                       | 2,4   | —                       | —  | 2,4                        | —  | —  |

<sup>a</sup> Użytków rolnych i nieużytków przeznaczonych do zalesienia w planie zagospodarowania przestrzennego.

<sup>a</sup> *Agricultural land and wasteland designated for afforestation in land development plan.*

TABL. 3 (75). GRUNTY NIELEŚNE ZALESIONE I PRZEZNACZONE DO ZALESIENIA W 2012 R. (cd.)  
 NON-FOREST LAND AFFORESTED AND DESIGNATED FOR AFFORESTATION IN 2012 (cont.)

| WYSZCZEGÓLNIENIE<br>SPECIFICATION             | Zalesienia gruntów nieleśnych <sup>a</sup><br>Afforestations non-forest land <sup>a</sup> |                  |  |                     | Powierzchnia gruntów nieleśnych<br>przeznaczonych do zalesienia <sup>a</sup><br>(stan w dniu 31 XII)<br>Non-forest land designated<br>for afforestation <sup>a</sup> (as of 31 XII) |  |
|---|---|------------------|--|---------------------|---|--|
|   | ogółem<br>grand total   | publiczne public |  | prywatne<br>private | razem<br>total  | w tym w zarządzie<br>Lasów Państwowych<br>of which managed<br>by the State Forests |
|   |   | razem<br>total   | w tym w zarządzie<br>Lasów Państwowych<br>of which managed<br>by the State Forests |                     |   |  |
| w ha in ha                                    |   |                  |  |                     |   |  |
| <b>PODREGION (SUBREGION)</b>                  |   |                  |  |                     |   |  |
| <b>CIECHANOWSKO-PŁOCKI<br/>(dok.) (cont.)</b> |   |                  |  |                     |   |  |
| <b>Powiat płoński</b> .....                   | <b>10,5</b>   | <b>2,3</b>       | <b>2,3</b>   | <b>8,2</b>          | <b>18,5</b>   | <b>18,5</b>  |
| Gminy wiejskie: Rural gminas:                 |   |                  |  |                     |   |  |
| Baboszewo .....                               | 7,2   | —                | —  | 7,2                 | 0,8   | 0,8  |
| Dzierżążnia .....                             | —   | —                | —  | —                   | 1,2   | 1,2  |
| Naruszewo .....                               | —   | —                | —  | —                   | 0,4   | 0,4  |
| Nowe Miasto .....                             | 0,2   | 0,2              | 0,2  | —                   | 0,3   | 0,3  |
| Płońsk .....                                  | —   | —                | —  | —                   | 2,3   | 2,3  |
| Raciąż .....                                  | 1,0   | —                | —  | 1,0                 | —   | —  |
| Sochocin .....                                | 2,1   | 2,1              | 2,1  | —                   | 13,5  | 13,5   |
| <b>Powiat sierpecki</b> .....                 | <b>20,2</b>   | —                | —  | <b>20,2</b>         | —   | —  |
| Gminy wiejskie: Rural gminas:                 |   |                  |  |                     |   |  |
| Mochowo .....                                 | 13,1  | —                | —  | 13,1                | —   | —  |
| Rościszewo .....                              | 5,2   | —                | —  | 5,2                 | —   | —  |
| Szczutowo .....                               | 1,9   | —                | —  | 1,9                 | —   | —  |
| <b>Powiat żuromiński</b> .....                | <b>44,6</b>   | —                | —  | <b>44,6</b>         | <b>18,1</b>   | <b>4,0</b>   |
| Gmina miejsko-wiejska:                        |   |                  |  |                     |   |  |
| Urban-rural gmina:                            |   |                  |  |                     |   |  |
| Żuromin .....                                 | 2,8   | —                | —  | 2,8                 | 3,9   | —  |
| w tym miasto of which city...                 | —   | —                | —  | —                   | —   | —  |
| Gminy wiejskie: Rural gminas:                 |   |                  |  |                     |   |  |
| Kuczbork-Osada .....                          | 24,1  | —                | —  | 24,1                | 0,2   | 0,2  |
| Lubowidz .....                                | 10,1  | —                | —  | 10,1                | 10,6  | 0,4  |
| Lutocin .....                                 | 1,6   | —                | —  | 1,6                 | 2,5   | 2,5  |
| Siemiątkowo .....                             | 6,0   | —                | —  | 6,0                 | 0,8   | 0,8  |
| <b>PODREGION (SUBREGION)</b>                  |   |                  |  |                     |   |  |
| <b>OSTROŁĘCKO-SIEDLECKI</b>                   | <b>318,5</b>  | <b>5,3</b>       | <b>5,3</b>   | <b>313,2</b>        | <b>66,5</b>   | <b>63,5</b>  |
| <b>Powiat łosicki</b> .....                   | <b>24,8</b>   | —                | —  | <b>24,8</b>         | <b>5,7</b>  | <b>5,7</b>   |
| Gmina miejsko-wiejska:                        |   |                  |  |                     |   |  |
| Urban-rural gmina:                            |   |                  |  |                     |   |  |
| Łosice .....                                  | 5,2   | —                | —  | 5,2                 | —   | —  |
| w tym miasto of which city...                 | —   | —                | —  | —                   | —   | —  |
| Gminy wiejskie: Rural gminas:                 |   |                  |  |                     |   |  |
| Huszwel .....                                 | 2,8   | —                | —  | 2,8                 | —   | —  |
| Platerów .....                                | 2,2   | —                | —  | 2,2                 | 1,2   | 1,2  |
| Sarnaki .....                                 | 14,6  | —                | —  | 14,6                | 4,6   | 4,6  |
| <b>Powiat makowski</b> .....                  | <b>56,0</b>   | —                | —  | <b>56,0</b>         | <b>10,8</b>   | <b>10,8</b>  |
| Gmina miejsko-wiejska:                        |   |                  |  |                     |   |  |
| Urban-rural gmina:                            |   |                  |  |                     |   |  |
| Różan .....                                   | 8,1   | —                | —  | 8,1                 | —   | —  |
| w tym miasto of which city...                 | —   | —                | —  | —                   | —   | —  |
| Gminy wiejskie: Rural gminas:                 |   |                  |  |                     |   |  |
| Czerwonka .....                               | 18,2  | —                | —  | 18,2                | —   | —  |
| Krasnosielc .....                             | 13,8  | —                | —  | 13,8                | 4,5   | 4,5  |
| Młynarze .....                                | 5,4   | —                | —  | 5,4                 | —   | —  |
| Płoniawy-Bramura .....                        | 1,1   | —                | —  | 1,1                 | 6,3   | 6,3  |
| Sypniewo .....                                | 8,1   | —                | —  | 8,1                 | —   | —  |
| Szelków .....                                 | 1,3   | —                | —  | 1,3                 | —   | —  |

<sup>a</sup> Użytków rolnych i nieużytków przeznaczonych do zalesienia w planie zagospodarowania przestrzennego.  
<sup>a</sup> Agricultural land and wasteland designated for afforestation in land development plan.

TABL. 3 (75). GRUNTY NIELEŚNE ZALESIONE I PRZEZNACZONE DO ZALESIENIA W 2012 R. (cd.)  
NON-FOREST LAND AFFORESTED AND DESIGNATED FOR AFFORESTATION IN 2012 (cont.)

| WYSZCZEGÓLNIENIE<br>SPECIFICATION                   | Zalesienia gruntów nieleśnych <sup>a</sup><br><i>Afforestations non-forest land<sup>a</sup></i> |                         |  |                            | Powierzchnia gruntów nieleśnych<br>przeznaczonych do zalesienia <sup>a</sup><br>(stan w dniu 31 XII)<br><i>Non-forest land designated<br/>for afforestation<sup>a</sup> (as of 31 XII)</i> |  |
|---|---|-------------------------|--|----------------------------|--|--|
|   | ogółem<br><i>grand total</i>  | publiczne <i>public</i> |  | prywatne<br><i>private</i> | razem<br><i>total</i>  | w tym w zarządzie<br>Lasów Państwowych<br><i>of which managed<br/>by the State Forests</i> |
|   |   | razem<br><i>total</i>   | w tym w zarządzie<br>Lasów Państwowych<br><i>of which managed<br/>by the State Forests</i> |                            |  |  |
| w ha <i>in ha</i>                                   |   |                         |  |                            |  |  |
| <b>PODREGION (SUBREGION)</b>                        |   |                         |  |                            |  |  |
| <b>OSTROŁĘCKO-SIEDLECKI<br/>(cd.) (cont.)</b>       |   |                         |  |                            |  |  |
| <b>Powiat ostrołęcki.....</b>                       | <b>17,7</b>   | <b>0,6</b>              | <b>0,6</b>   | <b>17,1</b>                | <b>10,2</b>  | <b>10,2</b>  |
| Gmina miejsko-wiejska:<br><i>Urban-rural gmina:</i> |   |                         |  |                            |  |  |
| Myszyniec.....                                      | 5,6   | 0,6                     | 0,6  | 5,0                        | —  | —  |
| w tym miasto <i>of which city...</i>                | —   | —                       | —  | —                          | —  | —  |
| Gminy wiejskie: <i>Rural gminas:</i>                |   |                         |  |                            |  |  |
| Baranowo.....                                       | —   | —                       | —  | —                          | 7,7  | 7,7  |
| Czerwin.....  | 4,7   | —                       | —  | 4,7                        | 0,5  | 0,5  |
| Kadzidło.....                                       | 0,9   | —                       | —  | 0,9                        | —  | —  |
| Lelis.....  | 1,0   | —                       | —  | 1,0                        | 0,2  | 0,2  |
| Łyse.....   | —   | —                       | —  | —                          | 1,8  | 1,8  |
| Olszewo-Borki.....                                  | 5,5   | —                       | —  | 5,5                        | —  | —  |
| <b>Powiat ostrowski.....</b>                        | <b>5,0</b>  | —                       | —  | <b>5,0</b>                 | —  | —  |
| Gminy wiejskie: <i>Rural gminas:</i>                |   |                         |  |                            |  |  |
| Nur.....  | 0,8   | —                       | —  | 0,8                        | —  | —  |
| Zaręby Kościelne.....                               | 4,2   | —                       | —  | 4,2                        | —  | —  |
| <b>Powiat przasnyski.....</b>                       | <b>98,7</b>   | —                       | —  | <b>98,7</b>                | <b>12,9</b>  | <b>12,9</b>  |
| Gmina miejsko-wiejska:<br><i>Urban-rural gmina:</i> |   |                         |  |                            |  |  |
| Chorzele.....                                       | 1,5   | —                       | —  | 1,5                        | 3,4  | 3,4  |
| w tym miasto <i>of which city...</i>                | —   | —                       | —  | —                          | —  | —  |
| Gminy wiejskie: <i>Rural gminas:</i>                |   |                         |  |                            |  |  |
| Czernice Borowe.....                                | 2,2   | —                       | —  | 2,2                        | —  | —  |
| Jednorozec.....                                     | 68,2  | —                       | —  | 68,2                       | 9,3  | 9,3  |
| Krzynowłoga Mała.....                               | 21,3  | —                       | —  | 21,3                       | 0,2  | 0,2  |
| Przasnysz.....                                      | 5,5   | —                       | —  | 5,5                        | —  | —  |
| <b>Powiat pułtuski.....</b>                         | <b>0,3</b>  | —                       | —  | <b>0,3</b>                 | —  | —  |
| Gmina miejsko-wiejska:<br><i>Urban-rural gmina:</i> |   |                         |  |                            |  |  |
| Pułtusk.....  | 0,3   | —                       | —  | 0,3                        | —  | —  |
| w tym miasto <i>of which city...</i>                | —   | —                       | —  | —                          | —  | —  |
| <b>Powiat siedlecki.....</b>                        | <b>23,2</b>   | —                       | —  | <b>23,2</b>                | <b>19,6</b>  | <b>19,6</b>  |
| Gminy wiejskie: <i>Rural gminas:</i>                |   |                         |  |                            |  |  |
| Domanice.....                                       | 1,6   | —                       | —  | 1,6                        | —  | —  |
| Kotuń.....  | 2,1   | —                       | —  | 2,1                        | —  | —  |
| Mokobody.....                                       | 2,4   | —                       | —  | 2,4                        | —  | —  |
| Siedlce.....  | 0,8   | —                       | —  | 0,8                        | —  | —  |
| Skórzec.....  | 10,9  | —                       | —  | 10,9                       | —  | —  |
| Suchożebry.....                                     | 0,5   | —                       | —  | 0,5                        | —  | —  |
| Wiśniew.....  | 2,2   | —                       | —  | 2,2                        | 19,1   | 19,1   |
| Wodynie.....  | —   | —                       | —  | —                          | 0,6  | 0,6  |
| Zbuczyn.....  | 2,7   | —                       | —  | 2,7                        | —  | —  |

<sup>a</sup> Użytków rolnych i nieużytków przeznaczonych do zalesienia w planie zagospodarowania przestrzennego.  
<sup>a</sup> *Agricultural land and wasteland designated for afforestation in land development plan.*

TABL. 3 (75). GRUNTY NIELEŚNE ZALESIONE I PRZEZNACZONE DO ZALESIENIA W 2012 R. (cd.)  
 NON-FOREST LAND AFFORESTED AND DESIGNATED FOR AFFORESTATION IN 2012 (cont.)

| WYSZCZEGÓLNIENIE<br>SPECIFICATION              | Zalesienia gruntów nieleśnych <sup>a</sup><br>Afforestations non-forest land <sup>a</sup> |                  |  |                     | Powierzchnia gruntów nieleśnych<br>przeznaczonych do zalesienia <sup>a</sup><br>(stan w dniu 31 XII)<br>Non-forest land designated<br>for afforestation <sup>a</sup> (as of 31 XII) |  |
|--|---|------------------|--|---------------------|---|--|
|  | ogółem<br>grand total   | publiczne public |  | prywatne<br>private | razem<br>total  | w tym w zarządzie<br>Lasów Państwowych<br>of which managed<br>by the State Forests |
|  |   | razem<br>total   | w tym w zarządzie<br>Lasów Państwowych<br>of which managed<br>by the State Forests |                     |   |  |
| w ha in ha                                     |   |                  |  |                     |   |  |
| <b>PODREGION (SUBREGION)</b>                   |   |                  |  |                     |   |  |
| <b>OSTROŁĘCKO-SIEDLECKI<br/>(dok.) (cont.)</b> |   |                  |  |                     |   |  |
| <b>Powiat sokołowski</b> .....                 | <b>76,3</b>   | <b>2,3</b>       | <b>2,3</b>   | <b>74,0</b>         | <b>3,0</b>  | —  |
| Gmina miejsko-wiejska:<br>Urban-rural gmina:   |   |                  |  |                     |   |  |
| Kosów Lacki .....                              | 27,6  | 0,6              | 0,6  | 27,0                | —   | —  |
| w tym miasto of which city...                  | —   | —                | —  | —                   | —   | —  |
| Gminy wiejskie: Rural gminas:                  |   |                  |  |                     |   |  |
| Bielany .....                                  | 7,7   | 1,7              | 1,7  | 6,0                 | —   | —  |
| Ceranów .....                                  | 6,0   | —                | —  | 6,0                 | 1,0   | —  |
| Jabłonna Lacka .....                           | 2,0   | —                | —  | 2,0                 | 2,0   | —  |
| Repki .....                                    | 8,0   | —                | —  | 8,0                 | —   | —  |
| Sabnie .....                                   | 14,0  | —                | —  | 14,0                | —   | —  |
| Sokołów Podlaski .....                         | 10,0  | —                | —  | 10,0                | —   | —  |
| Sterdyń .....                                  | 1,0   | —                | —  | 1,0                 | —   | —  |
| <b>Powiat węgrowski</b> .....                  | <b>13,0</b>   | <b>2,4</b>       | <b>2,4</b>   | <b>10,6</b>         | —   | —  |
| Gmina miejsko-wiejska:<br>Urban-rural gmina:   |   |                  |  |                     |   |  |
| Łochów .....                                   | 3,1   | 2,0              | 2,0  | 1,1                 | —   | —  |
| w tym miasto of which city...                  | —   | —                | —  | —                   | —   | —  |
| Gminy wiejskie: Rural gminas:                  |   |                  |  |                     |   |  |
| Grębków .....                                  | 1,8   | —                | —  | 1,8                 | —   | —  |
| Miedzna .....                                  | 0,8   | —                | —  | 0,8                 | —   | —  |
| Sadowne .....                                  | 0,4   | 0,4              | 0,4  | —                   | —   | —  |
| Stoczek .....                                  | 6,9   | —                | —  | 6,9                 | —   | —  |
| <b>Powiat wyszkowski</b> .....                 | <b>3,5</b>  | —                | —  | <b>3,5</b>          | <b>4,3</b>  | <b>4,3</b>   |
| Gmina miejsko-wiejska:<br>Urban-rural gmina:   |   |                  |  |                     |   |  |
| Wyszków .....                                  | —   | —                | —  | —                   | 4,0   | 4,0  |
| w tym miasto of which city...                  | —   | —                | —  | —                   | —   | —  |
| Gminy wiejskie: Rural gminas:                  |   |                  |  |                     |   |  |
| Długosiodło .....                              | 3,5   | —                | —  | 3,5                 | —   | —  |
| Somianka .....                                 | —   | —                | —  | —                   | 0,3   | 0,3  |
| <b>PODREGION (SUBREGION)</b>                   |   |                  |  |                     |   |  |
| <b>RADOMSKI</b> .....                          | <b>71,6</b>   | <b>1,8</b>       | <b>1,8</b>   | <b>69,8</b>         | <b>33,5</b>   | <b>24,5</b>  |
| <b>Powiat białobrzegi</b> .....                | <b>5,0</b>  | —                | —  | <b>5,0</b>          | —   | —  |
| Gminy wiejskie: Rural gminas:                  |   |                  |  |                     |   |  |
| Radzanów .....                                 | 2,0   | —                | —  | 2,0                 | —   | —  |
| Stromiec .....                                 | 3,0   | —                | —  | 3,0                 | —   | —  |
| <b>Powiat przysuski</b> .....                  | <b>16,9</b>   | <b>0,3</b>       | <b>0,3</b>   | <b>16,6</b>         | <b>9,0</b>  | —  |
| Gmina miejsko-wiejska:<br>Urban-rural gmina:   |   |                  |  |                     |   |  |
| Przysucha .....                                | 11,0  | 0,3              | 0,3  | 10,7                | —   | —  |
| w tym miasto of which city...                  | —   | —                | —  | —                   | —   | —  |

<sup>a</sup> Użytków rolnych i nieużytków przeznaczonych do zalesienia w planie zagospodarowania przestrzennego.  
<sup>a</sup> Agricultural land and wasteland designated for afforestation in land development plan.

TABL. 3 (75). GRUNTY NIELEŚNE ZALESIONE I PRZEZNACZONE DO ZALESIENIA W 2012 R. (cd.)  
NON-FOREST LAND AFFORESTED AND DESIGNATED FOR AFFORESTATION IN 2012 (cont.)

| WYSZCZEGÓLNIENIE<br>SPECIFICATION              | Zalesienia gruntów nieleśnych <sup>a</sup><br>Afforestations non-forest land <sup>a</sup> |                  |  |                     | Powierzchnia gruntów nieleśnych<br>przeznaczonych do zalesienia <sup>a</sup><br>(stan w dniu 31 XII)<br>Non-forest land designated<br>for afforestation <sup>a</sup> (as of 31 XII) |  |
|--|---|------------------|--|---------------------|---|--|
|  | ogółem<br>grand total   | publiczne public |  | prywatne<br>private | razem<br>total  | w tym w zarządzie<br>Lasów Państwowych<br>of which managed<br>by the State Forests |
|  |   | razem<br>total   | w tym w zarządzie<br>Lasów Państwowych<br>of which managed<br>by the State Forests |                     |   |  |
| w ha in ha                                     |   |                  |  |                     |   |  |
| <b>PODREGION (SUBREGION)</b>                   |   |                  |  |                     |   |  |
| <b>RADOMSKI (dok.) (cont.)</b>                 |   |                  |  |                     |   |  |
| <b>Powiat przysuski (dok.) (cont.)</b>         |   |                  |  |                     |   |  |
| Gminy wiejskie: Rural gminas:                  |   |                  |  |                     |   |  |
| Gielniów .....                                 | 1,1   | —                | —  | 1,1                 | —   | —  |
| Odrzywół .....                                 | 1,8   | —                | —  | 1,8                 | 9,0   | —  |
| Potworów .....                                 | 0,5   | —                | —  | 0,5                 | —   | —  |
| Rusinów .....                                  | 2,1   | —                | —  | 2,1                 | —   | —  |
| Wieniawa .....                                 | 0,4   | —                | —  | 0,4                 | —   | —  |
| <b>Powiat radomski .....</b>                   | <b>24,1</b>   | <b>—</b>         | <b>—</b>   | <b>24,1</b>         | <b>5,7</b>  | <b>5,7</b>   |
| Gminy miejsko-wiejskie:<br>Urban-rural gminas: |   |                  |  |                     |   |  |
| Ilża .....                                     | 2,1   | —                | —  | 2,1                 | —   | —  |
| w tym miasto of which city...                  | —   | —                | —  | —                   | —   | —  |
| Skaryszew .....                                | 5,3   | —                | —  | 5,3                 | —   | —  |
| w tym miasto of which city...                  | —   | —                | —  | —                   | —   | —  |
| Gminy wiejskie: Rural gminas:                  |   |                  |  |                     |   |  |
| Gózd .....                                     | 0,4   | —                | —  | 0,4                 | —   | —  |
| Jastrzębia .....                               | 0,6   | —                | —  | 0,6                 | —   | —  |
| Jedlińsk .....                                 | 2,5   | —                | —  | 2,5                 | 5,7   | 5,7  |
| Kowala .....                                   | 0,4   | —                | —  | 0,4                 | —   | —  |
| Pionki .....                                   | 0,4   | —                | —  | 0,4                 | —   | —  |
| Przytyk .....                                  | 5,4   | —                | —  | 5,4                 | —   | —  |
| Wierzbica .....                                | 2,9   | —                | —  | 2,9                 | —   | —  |
| Wolanów .....                                  | 4,1   | —                | —  | 4,1                 | —   | —  |
| <b>Powiat szydlowiecki .....</b>               | <b>24,7</b>   | <b>0,6</b>       | <b>0,6</b>   | <b>24,1</b>         | <b>16,8</b>   | <b>16,8</b>  |
| Gmina miejsko-wiejska:<br>Urban-rural gmina:   |   |                  |  |                     |   |  |
| Szydlowiec .....                               | —   | —                | —  | —                   | 3,4   | 3,4  |
| w tym miasto of which city...                  | —   | —                | —  | —                   | —   | —  |
| Gminy wiejskie: Rural gminas:                  |   |                  |  |                     |   |  |
| Chlewiska .....                                | 0,6   | 0,6              | 0,6  | —                   | 10,5  | 10,5   |
| Jastrząb .....                                 | 18,5  | —                | —  | 18,5                | —   | —  |
| Mirów .....                                    | —   | —                | —  | —                   | 1,3   | 1,3  |
| Orońsko .....                                  | 5,6   | —                | —  | 5,6                 | 1,7   | 1,7  |
| <b>Powiat zwoleński .....</b>                  | <b>0,8</b>  | <b>0,8</b>       | <b>0,8</b>   | <b>—</b>            | <b>2,0</b>  | <b>2,0</b>   |
| Gmina wiejska: Rural gmina:                    |   |                  |  |                     |   |  |
| Kazanów .....                                  | 0,8   | 0,8              | 0,8  | —                   | 2,0   | 2,0  |

<sup>a</sup> Użytków rolnych i nieużytków przeznaczonych do zalesienia w planie zagospodarowania przestrzennego.  
<sup>a</sup> Agricultural land and wasteland designated for afforestation in land development plan.

TABL. 3 (75). GRUNTY NIELEŚNE ZALESIONE I PRZEZNACZONE DO ZALESIENIA W 2012 R. (cd.)  
 NON-FOREST LAND AFFORESTED AND DESIGNATED FOR AFFORESTATION IN 2012 (cont.)

| WYSZCZEGÓLNIENIE<br>SPECIFICATION              | Zalesienia gruntów nieleśnych <sup>a</sup><br>Afforestations non-forest land <sup>a</sup> |                  |  |                     | Powierzchnia gruntów nieleśnych<br>przeznaczonych do zalesienia <sup>a</sup><br>(stan w dniu 31 XII)<br>Non-forest land designated<br>for afforestation <sup>a</sup> (as of 31 XII) |  |
|--|---|------------------|--|---------------------|---|--|
|  | ogółem<br>grand total   | publiczne public |  | prywatne<br>private | razem<br>total  | w tym w zarządzie<br>Lasów Państwowych<br>of which managed<br>by the State Forests |
|  |   | razem<br>total   | w tym w zarządzie<br>Lasów Państwowych<br>of which managed<br>by the State Forests |                     |   |  |
| w ha in ha                                     |   |                  |  |                     |   |  |
| <b>PODREGION (SUBREGION)</b>                   |   |                  |  |                     |   |  |
| <b>WARSZAWSKI WSCHODNI</b>                     | <b>56,4</b>   | <b>2,0</b>       | <b>1,1</b>   | <b>54,4</b>         | <b>54,2</b>   | <b>38,6</b>  |
| <b>Powiat garwoliński</b> .....                | <b>27,0</b>   | <b>1,0</b>       | <b>1,0</b>   | <b>26,0</b>         | <b>26,1</b>   | <b>26,1</b>  |
| Gminy miejsko-wiejskie:<br>Urban-rural gminas: |   |                  |  |                     |   |  |
| Pilawa .....                                   | 3,0   | —                | —  | 3,0                 | —   | —  |
| w tym miasto of which city...                  | —   | —                | —  | —                   | —   | —  |
| Żelechów .....                                 | 2,0   | —                | —  | 2,0                 | —   | —  |
| w tym miasto of which city...                  | —   | —                | —  | —                   | —   | —  |
| Gminy wiejskie: Rural gminas:                  |   |                  |  |                     |   |  |
| Borowie .....                                  | 2,0   | —                | —  | 2,0                 | 0,3   | 0,3  |
| Garwolin .....                                 | 2,0   | 1,0              | 1,0  | 1,0                 | 1,7   | 1,7  |
| Łaskarzew .....                                | 1,0   | —                | —  | 1,0                 | 0,9   | 0,9  |
| Maciejowice .....                              | —   | —                | —  | —                   | 4,5   | 4,5  |
| Miastków Kościelny .....                       | —   | —                | —  | —                   | 1,6   | 1,6  |
| Parysów .....                                  | 1,0   | —                | —  | 1,0                 | —   | —  |
| Sobolew .....                                  | 9,0   | —                | —  | 9,0                 | —   | —  |
| Trojanów .....                                 | 6,0   | —                | —  | 6,0                 | 14,7  | 14,7   |
| Wilga .....                                    | 1,0   | —                | —  | 1,0                 | 2,5   | 2,5  |
| <b>Powiat legionowski</b> .....                | <b>—</b>  | <b>—</b>         | <b>—</b>   | <b>—</b>            | <b>0,2</b>  | <b>0,2</b>   |
| Gmina wiejska: Rural gmina:                    |   |                  |  |                     |   |  |
| Nieporęt .....                                 | —   | —                | —  | —                   | 0,2   | 0,2  |
| <b>Powiat miński</b> .....                     | <b>23,6</b>   | <b>—</b>         | <b>—</b>   | <b>23,6</b>         | <b>0,5</b>  | <b>—</b>   |
| Gmina miejsko-wiejska:<br>Urban-rural gmina:   |   |                  |  |                     |   |  |
| Kaluszyn .....                                 | 1,3   | —                | —  | 1,3                 | —   | —  |
| w tym miasto of which city...                  | —   | —                | —  | —                   | —   | —  |
| Gminy wiejskie: Rural gminas:                  |   |                  |  |                     |   |  |
| Ceglów .....                                   | 2,3   | —                | —  | 2,3                 | —   | —  |
| Dobre .....                                    | 12,0  | —                | —  | 12,0                | —   | —  |
| Jakubów .....                                  | 0,5   | —                | —  | 0,5                 | —   | —  |
| Mrozy .....                                    | 4,8   | —                | —  | 4,8                 | —   | —  |
| Stanisławów .....                              | 2,7   | —                | —  | 2,7                 | 0,5   | —  |
| <b>Powiat nowodworski</b> .....                | <b>0,9</b>  | <b>0,9</b>       | <b>—</b>   | <b>—</b>            | <b>0,4</b>  | <b>—</b>   |
| Gminy wiejskie: Rural gminas:                  |   |                  |  |                     |   |  |
| Czosnów .....                                  | —   | —                | —  | —                   | 0,4   | —  |
| Leoncin .....                                  | 0,9   | 0,9              | —  | —                   | —   | —  |
| <b>Powiat otwocki</b> .....                    | <b>—</b>  | <b>—</b>         | <b>—</b>   | <b>—</b>            | <b>16,2</b>   | <b>1,5</b>   |
| Gminy wiejskie: Rural gminas:                  |   |                  |  |                     |   |  |
| Osieck .....                                   | —   | —                | —  | —                   | 1,5   | 1,5  |
| Wiązowna .....                                 | —   | —                | —  | —                   | 14,7  | —  |
| <b>Powiat wołomiński</b> .....                 | <b>4,9</b>  | <b>0,1</b>       | <b>0,1</b>   | <b>4,8</b>          | <b>10,7</b>   | <b>10,7</b>  |
| Gmina miejska: Urban gmina:                    |   |                  |  |                     |   |  |
| Zielonka .....                                 | —   | —                | —  | —                   | 7,6   | 7,6  |

<sup>a</sup> Użytków rolnych i nieużytków przeznaczonych do zalesienia w planie zagospodarowania przestrzennego.  
<sup>a</sup> Agricultural land and wasteland designated for afforestation in land development plan.

TABL. 3 (75). GRUNTY NIELEŚNE ZALESIONE I PRZEZNACZONE DO ZALESIENIA W 2012 R. (dok.)  
NON-FOREST LAND AFFORESTED AND DESIGNATED FOR AFFORESTATION IN 2012 (cont.)

| WYSZCZEGÓLNIENIE<br>SPECIFICATION              | Zalesienia gruntów nieleśnych <sup>a</sup><br>Afforestations non-forest land <sup>a</sup> |                  |  |                     | Powierzchnia gruntów nieleśnych<br>przeznaczonych do zalesienia <sup>a</sup><br>(stan w dniu 31 XII)<br>Non-forest land designated<br>for afforestation <sup>a</sup> (as of 31 XII) |  |
|--|---|------------------|--|---------------------|---|--|
|  | ogółem<br>grand total   | publiczne public |  | prywatne<br>private | razem<br>total  | w tym w zarządzie<br>Lasów Państwowych<br>of which managed<br>by the State Forests |
|  |   | razem<br>total   | w tym w zarządzie<br>Lasów Państwowych<br>of which managed<br>by the State Forests |                     |   |  |
| w ha in ha                                     |   |                  |  |                     |   |  |
| <b>PODREGION (SUBREGION)</b>                   |   |                  |  |                     |   |  |
| <b>WARSZAWSKI WSCHODNI (dok.) (cont.)</b>      |   |                  |  |                     |   |  |
| <b>Powiat wołomiński (dok.) (cont.)</b>        |   |                  |  |                     |   |  |
| Gminy miejsko-wiejskie:<br>Urban-rural gminas: |   |                  |  |                     |   |  |
| Tłuszcz .....                                  | —   | —                | —  | —                   | 1,1   | 1,1  |
| w tym miasto of which city...                  | —   | —                | —  | —                   | —   | —  |
| Wołomin .....                                  | —   | —                | —  | —                   | 0,4   | 0,4  |
| w tym miasto of which city...                  | —   | —                | —  | —                   | —   | —  |
| Gmina wiejska: Rural gmina:                    |   |                  |  |                     |   |  |
| Jadów .....                                    | 4,9   | 0,1              | 0,1  | 4,8                 | 1,6   | 1,6  |
| <b>PODREGION (SUBREGION)</b>                   |   |                  |  |                     |   |  |
| <b>WARSZAWSKI ZACHODNI.....</b>                | <b>8,2</b>  | —                | —  | <b>8,2</b>          | <b>8,9</b>  | <b>7,9</b>   |
| <b>Powiat grodziski .....</b>                  | —   | —                | —  | —                   | <b>0,2</b>  | <b>0,2</b>   |
| Gmina miejsko-wiejska:<br>Urban-rural gmina:   |   |                  |  |                     |   |  |
| Grodzisk Mazowiecki .....                      | —   | —                | —  | —                   | 0,2   | 0,2  |
| w tym miasto of which city...                  | —   | —                | —  | —                   | —   | —  |
| <b>Powiat grójcecki .....</b>                  | <b>3,2</b>  | —                | —  | <b>3,2</b>          | <b>4,3</b>  | <b>4,3</b>   |
| Gminy miejsko-wiejskie:<br>Urban-rural gminas: |   |                  |  |                     |   |  |
| Mogielnica .....                               | —   | —                | —  | —                   | 4,3   | 4,3  |
| w tym miasto of which city...                  | —   | —                | —  | —                   | —   | —  |
| Nowe Miasto nad Pilicą .....                   | 2,2   | —                | —  | 2,2                 | —   | —  |
| w tym miasto of which city...                  | —   | —                | —  | —                   | —   | —  |
| Gmina wiejska: Rural gmina:                    |   |                  |  |                     |   |  |
| Chynów .....                                   | 1,0   | —                | —  | 1,0                 | —   | —  |
| <b>Powiat piaseczyński .....</b>               | —   | —                | —  | —                   | <b>1,4</b>  | <b>1,4</b>   |
| Gmina miejsko-wiejska:<br>Urban-rural gmina:   |   |                  |  |                     |   |  |
| Piaseczno .....                                | —   | —                | —  | —                   | 1,4   | 1,4  |
| w tym miasto of which city...                  | —   | —                | —  | —                   | —   | —  |
| <b>Powiat pruszkowski .....</b>                | —   | —                | —  | —                   | <b>1,9</b>  | <b>1,9</b>   |
| Gmina miejsko-wiejska:<br>Urban-rural gmina:   |   |                  |  |                     |   |  |
| Brwinów .....                                  | —   | —                | —  | —                   | 1,0   | 1,0  |
| w tym miasto of which city...                  | —   | —                | —  | —                   | —   | —  |
| Gmina wiejska: Rural gmina:                    |   |                  |  |                     |   |  |
| Nadarzyn .....                                 | —   | —                | —  | —                   | 0,9   | 0,9  |
| <b>Powiat sochaczewski .....</b>               | <b>5,0</b>  | —                | —  | <b>5,0</b>          | <b>1,0</b>  | —  |
| Gminy wiejskie: Rural gminas:                  |   |                  |  |                     |   |  |
| Brochów .....                                  | 3,5   | —                | —  | 3,5                 | 1,0   | —  |
| Ilów .....                                     | 1,5   | —                | —  | 1,5                 | —   | —  |

<sup>a</sup> Użytków rolnych i nieużytków przeznaczonych do zalesienia w planie zagospodarowania przestrzennego.

U w a g a. W podregionach, powiatach i gminach, których nie wyszczególniono, zjawisko nie wystąpiło.

<sup>a</sup> Agricultural land and wasteland designated for afforestation in land development plan.

N o t e. In subregions, powiats and gminas, which are not specified, magnitude zero.

TABL. 4 (76). LASY NIESTANOWIĄCE WŁASNOŚCI SKARBU PAŃSTWA W 2012 R.  
FORESTS NON OWNED BY THE STATE TREASURY IN 2012

| WYSZCZEGÓLNIENIE<br>SPECIFICATION                                 | Powierzchnia gruntów leśnych <sup>a</sup><br>Forest land <sup>a</sup> |  |  |               | Lasy ochronne<br>w %<br>powierzchni<br>gruntów<br>leśnych <sup>a</sup><br><i>Protective<br/>forests<br/>in % of<br/>forests land<sup>a</sup></i> | Odnowienia i zalesienia<br>Renewals and afforestations |   | Pozyskanie<br>drewna<br>(grubizny)<br>w dam <sup>3</sup><br><i>Removals<br/>(timber)<br/>in dam<sup>3</sup></i> |
|---|---|--|--|---------------|--|--|---|---|
|   | ogółem<br>total   | w tym własność<br>of which property of   |  |               |  | ogółem<br>total  | w tym<br>zalesienia <sup>b</sup><br>of which<br>afforestations <sup>b</sup> |   |
|   |   | osób<br>fizycznych<br>natural<br>persons | wspólnot<br>gruntowych<br>land<br>cooperatives | gmin<br>gmina |  |  |   |   |
|   | w ha  | in ha                                    |  |               |  | w ha   | in ha   |   |
| <b>WOJEWÓDZTWO</b> .....<br><i>VOIVODSHIP</i>                     | <b>361467,0</b>   | <b>345573,8</b>                          | <b>10468,9</b>                                 | <b>2241,3</b> | <b>3,6</b>   | <b>832,3</b>   | <b>686,5</b>  | <b>174,0</b>  |
| <b>Podregion (Subregion)</b><br><b>ciechanowsko-plocki</b> .....  | <b>52298,0</b>  | <b>50783,6</b>                           | <b>703,6</b>                                   | <b>347,3</b>  | <b>0,2</b>   | <b>249,9</b>   | <b>240,9</b>  | <b>12,3</b>   |
| Powiaty: <i>Poviats:</i>  |   |  |  |               |  |  |   |   |
| ciechanowski.....   | 7472,8  | 7307,6                                   | 9,0  | 34,2          | —  | 32,4   | 32,4  | 1,4   |
| gostyniński.....  | 3763,8  | 3647,0                                   | 5,0  | 84,8          | 0,6  | 2,2  | 2,2   | 0,9   |
| mławski.....  | 10886,8   | 10704,0                                  | 12,0   | 51,8          | —  | 132,1  | 125,3   | 3,1   |
| plocki.....   | 8178,3  | 8038,6                                   | 51,6   | 50,6          | 0,3  | 8,2  | 8,0   | 0,5   |
| pioński.....  | 9206,3  | 8844,3                                   | 208,0  | 69,0          | —  | 8,2  | 8,2   | 2,2   |
| sierpecki.....  | 4801,5  | 4740,0                                   | 20,0   | 4,5           | 0,7  | 20,2   | 20,2  | 1,0   |
| żuromiński.....   | 7645,7  | 7204,1                                   | 398,0  | 19,6          | —  | 46,6   | 44,6  | 3,2   |
| Miasto na prawach powiatu:<br><i>City with powiat status:</i>     |   |  |  |               |  |  |   |   |
| Plock.....  | 342,8   | 298,0                                    | —  | 32,8          | 6,2  | —  | —   | 0,0   |
| <b>Podregion (Subregion)</b><br><b>ostrołęcko-siedlecki</b> ..... | <b>151062,4</b>   | <b>147746,5</b>                          | <b>1881,7</b>                                  | <b>627,1</b>  | <b>4,6</b>   | <b>417,0</b>   | <b>313,2</b>  | <b>69,5</b>   |
| Powiaty: <i>Poviats:</i>  |   |  |  |               |  |  |   |   |
| łosicki.....  | 8673,8  | 8343,0                                   | 154,0  | 26,8          | —  | 29,4   | 24,8  | 2,3   |
| makowski.....   | 15779,0   | 15561,0                                  | 110,0  | 12,0          | —  | 76,6   | 56,0  | 2,5   |
| ostrołęcki.....   | 29494,9   | 29194,4                                  | 194,2  | 84,3          | —  | 54,6   | 17,1  | 8,1   |
| ostrowski.....  | 12221,2   | 12176,9                                  | 13,0   | 31,3          | —  | 8,1  | 5,0   | 2,8   |
| przasnyski.....   | 14280,8   | 14078,0                                  | 21,0   | 63,8          | —  | 118,2  | 98,7  | 8,6   |
| pultuski.....   | 4211,0  | 4013,7                                   | 123,5  | 30,7          | —  | 0,3  | 0,3   | 0,4   |
| siedlecki.....  | 21596,8   | 21108,0                                  | 201,0  | 99,8          | 29,3   | 29,0   | 23,2  | 16,3  |
| sokolowski.....   | 17272,0   | 16817,0                                  | 364,0  | 41,0          | —  | 81,9   | 74,0  | 14,8  |
| węgrowski.....  | 20220,6   | 20054,9                                  | 19,0   | 123,7         | 3,2  | 11,1   | 10,6  | 10,7  |
| wyszkowski.....   | 7013,5  | 6171,0                                   | 682,0  | 46,5          | —  | 7,8  | 3,5   | 2,9   |
| Miasta na prawach powiatu:<br><i>Cities with powiat status:</i>   |   |  |  |               |  |  |   |   |
| Ostrołęka.....  | 256,1   | 203,5                                    | —  | 49,6          | —  | —  | —   | 0,1   |
| Siedlce.....  | 42,7  | 25,1                                     | —  | 17,6          | 84,5   | —  | —   | 0,0   |

a Stan w dniu 31 XII. b Użytków rolnych i nieużytków przeznaczonych do zalesienia w planie zagospodarowania przestrzennego.  
a As of 31 XII. b Agricultural land and wasteland designated for afforestation in land development plan.

TABL. 4 (76). LASY NIESTANOWIĄCE WŁASNOŚCI SKARBU PAŃSTWA W 2012 R. (dok.)  
 FORESTS NON OWNED BY THE STATE TREASURY IN 2012 (cont.)

| WYSZCZEGÓLNIENIE<br>SPECIFICATION                             | Powierzchnia gruntów leśnych <sup>a</sup><br>Forest land <sup>a</sup> |  |  |                      | Lasy ochronne<br>w %<br>powierzchni<br>gruntów<br>leśnych <sup>a</sup><br><i>Protective<br/>forests<br/>in % of<br/>forests land<sup>a</sup></i> | Odnowienia i zalesienia<br><i>Renewals and afforestations</i> |  | Pozyskanie<br>drewna<br>(grubizny)<br>w dam <sup>3</sup><br><i>Removals<br/>(timber)<br/>in dam<sup>3</sup></i> |
|---|---|--|--|----------------------|--|---|--|---|
|   | ogółem<br><i>total</i>  | w tym własność<br><i>of which property of</i>    |  |                      |  | ogółem<br><i>total</i>  | w tym<br>zalesienia <sup>b</sup><br><i>of which<br/>afforestations<sup>b</sup></i> |   |
|   |   | osób<br>fizycznych<br><i>natural<br/>persons</i> | wspólnot<br>gruntowych<br><i>land<br/>cooperatives</i> | gmin<br><i>gmina</i> |  |   |  |   |
|   |   | w ha   | in ha  |                      |  |   | w ha   |   |
| <b>Podregion (Subregion)</b>                                  |   |  |  |                      |  |   |  |   |
| <b>radomski</b> .....   | <b>62849,1</b>  | <b>56779,8</b>                                   | <b>5392,7</b>  | <b>445,5</b>         | <b>0,3</b>   | <b>76,1</b>   | <b>69,8</b>  | <b>49,9</b>   |
| Powiaty: <i>Powiats:</i>                                      |   |  |  |                      |  |   |  |   |
| bialobrzeski.....   | 6675,5  | 6376,0   | 269,0  | 30,5                 | —  | 7,0   | 5,0  | 4,0   |
| kozienicki.....   | 9047,0  | 7817,2   | 1115,9   | 38,8                 | —  | —   | —  | 7,2   |
| lipski.....   | 10789,6   | 9596,0   | 1191,0   | 2,6                  | —  | —   | —  | 16,4  |
| przysuski.....  | 13237,0   | 11251,6  | 1857,8   | 29,6                 | —  | 16,6  | 16,6   | 8,8   |
| radomski.....   | 12903,1   | 12484,0  | 165,0  | 239,1                | 1,3  | 27,9  | 24,1   | 7,9   |
| sztydlowiecki.....  | 4628,2  | 4037,0   | 521,0  | 59,2                 | —  | 24,6  | 24,1   | 1,3   |
| zwolenicki.....   | 5083,7  | 4806,0   | 255,0  | 15,7                 | —  | —   | —  | 4,2   |
| Miasto na prawach powiatu:<br><i>City with powiat status:</i> |   |  |  |                      |  |   |  |   |
| Radom.....  | 485,0   | 412,0  | 18,0   | 30,0                 | —  | —   | —  | 0,1   |
| <b>Podregion (Subregion)</b>                                  |   |  |  |                      |  |   |  |   |
| <b>m.st. Warszawa</b> .....                                   | <b>2923,3</b>   | <b>2550,0</b>                                    | —  | <b>152,3</b>         | <b>98,1</b>  | <b>1,0</b>  | —  | <b>2,3</b>  |
| Miasto na prawach powiatu:<br><i>City with powiat status:</i> |   |  |  |                      |  |   |  |   |
| m.st. Warszawa.....   | 2923,3  | 2550,0   | —  | 152,3                | 98,1   | 1,0   | —  | 2,3   |
| <b>Podregion (Subregion)</b>                                  |   |  |  |                      |  |   |  |   |
| <b>warszawski wschodni</b> .....                              | <b>70064,7</b>  | <b>66976,7</b>                                   | <b>1762,8</b>  | <b>459,2</b>         | <b>2,6</b>   | <b>55,1</b>   | <b>54,4</b>  | <b>28,6</b>   |
| Powiaty: <i>Powiats:</i>                                      |   |  |  |                      |  |   |  |   |
| garwoliński.....  | 22847,7   | 21879,0  | 654,0  | 223,7                | 2,0  | 26,0  | 26,0   | 16,1  |
| legionowski.....  | 2810,4  | 2706,0   | 65,0   | 22,4                 | —  | —   | —  | 1,6   |
| miński.....   | 15407,6   | 15101,0  | 219,0  | 58,6                 | 0,2  | 24,3  | 23,6   | 3,8   |
| nowodworski.....  | 2759,6  | 2642,0   | 90,0   | 6,6                  | —  | —   | —  | 0,3   |
| otwocki.....  | 11265,5   | 10396,0  | 216,0  | 104,5                | —  | —   | —  | 3,2   |
| wolomiński.....   | 14973,9   | 14252,7  | 518,8  | 43,4                 | 8,8  | 4,8   | 4,8  | 3,6   |
| <b>Podregion (Subregion)</b>                                  |   |  |  |                      |  |   |  |   |
| <b>warszawski zachodni</b> .....                              | <b>22269,5</b>  | <b>20737,2</b>                                   | <b>728,1</b>   | <b>209,9</b>         | <b>4,7</b>   | <b>33,2</b>   | <b>8,2</b>   | <b>11,4</b>   |
| Powiaty: <i>Powiats:</i>                                      |   |  |  |                      |  |   |  |   |
| grodziski.....  | 1942,7  | 1870,0   | 3,0  | 59,7                 | 1,6  | —   | —  | 0,3   |
| grójecki.....   | 8064,6  | 7482,2   | 529,0  | 14,4                 | —  | 24,2  | 3,2  | 5,6   |
| piaseczyński.....   | 3934,8  | 3621,0   | 176,1  | 90,0                 | 0,5  | —   | —  | 1,6   |
| pruszkowski.....  | 768,8   | 655,5  | —  | 0,3                  | 100,0  | —   | —  | 0,9   |
| sochaczewski.....   | 3228,3  | 3008,0   | 5,0  | 26,3                 | —  | 5,0   | 5,0  | 0,1   |
| warszawski zachodni.....                                      | 1037,3  | 910,5  | 7,0  | 13,2                 | 22,8   | —   | —  | 0,2   |
| żyrardowski.....  | 3293,0  | 3190,0   | 8,0  | 6,0                  | —  | 4,0   | —  | 2,7   |

<sup>a</sup> Stan w dniu 31 XII. <sup>b</sup> Użytków rolnych i nieużytków przeznaczonych do zalesienia w planie zagospodarowania przestrzennego.

<sup>a</sup> As of 31 XII. <sup>b</sup> Agricultural land and wasteland designated for afforestation in land development plan.

### Uwagi ogólne

1. Ogólne dane o **długości dróg publicznych** obejmują dane o drogach miejskich i zamiejskich o nawierzchni twardej i gruntowej.

**Drogi publiczne** ze względu na funkcje w sieci drogowej dzielą się według przepisów ustawy z dnia 21 III 1985 r. o drogach publicznych (tekst jednolity: Dz.U. z 2007 r. Nr 19, poz. 115 z późn. zm.) na następujące kategorie: drogi krajowe, wojewódzkie, powiatowe i gminne.

Do **dróg powiatowych** zalicza się drogi (poza krajowymi i wojewódzkimi) stanowiące połączenia miast będących siedzibami powiatów z siedzibami gmin i siedzib gmin między sobą.

Do **dróg gminnych** zalicza się drogi o znaczeniu lokalnym, stanowiące uzupełniającą sieć dróg (poza krajowymi, wojewódzkimi i powiatowymi) służących miejscowym potrzebom, z wyłączeniem dróg wewnętrznych.

Do **dróg o nawierzchni twardej** zalicza się drogi o nawierzchni twardej ulepszonej (z kostki kamiennej, klinkieru, betonu, z płyt kamienno-betonowych, bitumu) oraz drogi o nawierzchni nieulepszonej (o nawierzchni tłuczniowej i brukowej).

Do **dróg o nawierzchni gruntowej** zalicza się drogi o nawierzchni z gruntu rodzimego oraz utrwalone w wyniku specjalnych zabiegów i preparacji gruntu rodzimego przy pomocy mieszanin wykonanych z gliny, żwiru, żużla itp.

2. Informacje o **pojazdach samochodowych i ciągnikach** zarejestrowanych prezentowane są według centralnej ewidencji pojazdów prowadzonej przez Ministerstwo Spraw Wewnętrznych.

3. Dane o **wypadkach drogowych** obejmują zdarzenia mające związek z ruchem pojazdów na drogach publicznych, w wyniku których nastąpiła śmierć lub uszkodzenie ciała osób.

Za **śmiertelną ofiarę wypadku drogowego** uznano osobę zmarłą (w wyniku doznanych obrażeń) na miejscu wypadku lub w ciągu 30 dni.

Za **ranną ofiarę wypadku drogowego** uznano osobę, która doznała obrażeń ciała i otrzymała pomoc lekarską.

4. Dane o wypadkach drogowych, ze względu na niedostępność informacji według gmin, zestawiono według zasięgu działania komend policji.

### General notes

1. *General data on length of public roads include data on urban and non-urban hard surface roads and unsurfaced roads.*

*On account of functions in a road network public roads are divided, according to the Law on Public Roads dated 21 III 1985 (unified text: Journal of Laws 2007 No. 19, item 115 with later amendments), into following categories: national, regional, district and communal roads.*

*District roads include roads (excluding national and regional roads), which link district capital cities with commune capital cities and commune capital cities with other such cities.*

*Communal roads include roads with local significance complementing the road network (excluding domestic, voivodship and powiat roads) serving regional needs, excluding internal roads.*

*Hard surface roads include improved hard surface public roads (made of stone cube, clinker, concrete, stone and concrete slabs and bitumen) and roads with regular surface (macadam and boulder pavement).*

*Unsurfaced roads are subsoil surfaced roads and roads hardened in special processes and preparations of subsoil utilising mixtures made of clay, gravel, slag, etc.*

2. *Information on registered vehicles and tractors has been presented according to central vehicle register maintained by the Ministry of Interior.*

3. *Data regarding road traffic accidents cover events connected with the movement of vehicles on public roads as a result of which death or injury occurred.*

*A road traffic accident fatality is understood as a person who died (as a result of injuries incurred) at the scene of the accident or within the course of 30 days.*

*A road traffic accident injury is understood as a person who incurred injuries and received medical attention.*

4. *Data regarding road traffic accidents because of lack of information by gminas are presented by activity of police headquarters.*

TABL. 1 (77). DROGI PUBLICZNE W 2012 R.

Stan w dniu 31 XII  
PUBLIC ROADS IN 2012  
As of 31 XII

| WYSZCZEGÓLNIENIE<br>SPECIFICATION                                      | Drogi powiatowe <i>District roads</i>        |   |   |  | Drogi gminne <i>Communal roads</i>           |   |   |  |
|--|--|---|---|--|--|---|---|--|
|  | o nawierzchni twardej <i>on hard surface</i> |   | z liczby ogółem o nawierzchni ulepszonej<br><i>of which of total improved</i> | o nawierzchni gruntowej<br><i>unsurfaced</i> | o nawierzchni twardej <i>on hard surface</i> |   | z liczby ogółem o nawierzchni ulepszonej<br><i>of which of total improved</i> | o nawierzchni gruntowej<br><i>unsurfaced</i> |
|  | ogółem<br><i>total</i>                       | na 100 km <sup>2</sup><br><i>per 100 km<sup>2</sup></i> |   |  | ogółem<br><i>total</i>                       | na 100 km <sup>2</sup><br><i>per 100 km<sup>2</sup></i> |   |  |
| w km <i>in km</i>  |  |   |   |  |  |   |   |  |
| <b>WOJEWÓDZTWO</b> .....   | <b>13722,2</b>                               | <b>38,6</b>   | <b>13452,6</b>  | <b>1393,2</b>                                | <b>15877,8</b>                               | <b>44,7</b>   | <b>14281,2</b>  | <b>16585,6</b>                               |
| <i>VOIVODSHIP</i>  |  |   |   |  |  |   |   |  |
| <b>Podregion (Subregion)</b><br><b>ciechanowsko-płocki</b> .....       | <b>3042,9</b>                                | <b>39,1</b>   | <b>2931,6</b>   | <b>374,8</b>                                 | <b>2877,1</b>                                | <b>37,0</b>   | <b>2720,2</b>   | <b>3500,3</b>                                |
| <i>Powiaty: Powiats:</i>   |  |   |   |  |  |   |   |  |
| ciechanowski .....   | 376,5  | 35,5  | 371,5   | 49,0   | 425,5  | 40,1  | 410,5   | 483,6  |
| gostyniński .....  | 263,0  | 42,8  | 260,0   | 52,0   | 215,9  | 35,1  | 202,7   | 159,2  |
| miawski .....  | 492,2  | 41,6  | 492,2   | 17,6   | 413,4  | 35,0  | 411,8   | 276,8  |
| płocki .....   | 611,5  | 34,0  | 604,9   | 111,3  | 560,2  | 31,2  | 489,9   | 912,6  |
| płoński .....  | 537,1  | 38,9  | 535,4   | 88,5   | 643,6  | 46,6  | 608,1   | 914,7  |
| sierpecki .....  | 411,3  | 48,3  | 317,0   | 33,2   | 251,2  | 29,5  | 237,1   | 288,4  |
| żuromiński .....   | 304,6  | 37,8  | 304,4   | 21,2   | 241,1  | 29,9  | 239,6   | 413,7  |
| <i>Miasto na prawach powiatu:</i><br><i>City with powiat status:</i>   |  |   |   |  |  |   |   |  |
| Płock .....  | 46,7   | 53,0  | 46,2  | 2,0  | 126,2  | 143,3   | 120,5   | 51,3   |
| <b>Podregion (Subregion)</b><br><b>ostrolęcko-siedlecki</b> .....      | <b>4340,5</b>                                | <b>35,9</b>   | <b>4257,8</b>   | <b>501,3</b>                                 | <b>3958,3</b>                                | <b>32,7</b>   | <b>3587,2</b>   | <b>5272,3</b>                                |
| <i>Powiaty: Powiats:</i>   |  |   |   |  |  |   |   |  |
| łosicki .....  | 329,8  | 42,7  | 327,2   | 39,4   | 162,5  | 21,0  | 156,3   | 408,5  |
| makowski .....   | 340,6  | 32,0  | 340,6   | 41,6   | 442,0  | 41,5  | 392,1   | 412,8  |
| ostrolęcki .....   | 820,4  | 39,1  | 774,2   | 24,2   | 659,5  | 31,4  | 525,5   | 613,5  |
| ostrowski .....  | 409,0  | 33,6  | 409,0   | 65,0   | 382,3  | 31,4  | 377,2   | 597,8  |
| przasnyski .....   | 424,3  | 34,8  | 424,3   | 5,9  | 322,1  | 26,4  | 316,8   | 345,2  |
| pultuski .....   | 272,1  | 32,9  | 272,1   | 83,2   | 346,7  | 41,9  | 344,7   | 603,8  |
| siedlecki .....  | 603,1  | 37,6  | 592,0   | 68,6   | 480,4  | 30,0  | 449,1   | 381,3  |
| sokolowski .....   | 396,1  | 35,0  | 380,1   | 75,5   | 370,4  | 32,7  | 247,2   | 491,2  |
| węgrowski .....  | 410,5  | 33,6  | 408,3   | 78,0   | 224,7  | 18,4  | 213,4   | 897,6  |
| wyszkowski .....   | 269,8  | 30,8  | 265,2   | 19,4   | 392,9  | 44,8  | 392,9   | 459,8  |
| <i>Miasta na prawach powiatu:</i><br><i>Cities with powiat status:</i> |  |   |   |  |  |   |   |  |
| Ostrolęka .....  | 37,0   | 129,2   | 37,0  | 0,5  | 71,4   | 249,4   | 71,2  | 26,8   |
| Siedlce .....  | 27,8   | 87,3  | 27,8  | —  | 103,4  | 324,5   | 100,8   | 34,0   |

TABL. 1 (77). DROGI PUBLICZNE W 2012 R. (dok.)

Stan w dniu 31 XII

PUBLIC ROADS IN 2012 (cont.)

As of 31 XII

| WYSZCZEGÓLNIENIE<br>SPECIFICATION                                | Drogi powiatowe <i>District roads</i>        |   |  |   | Drogi gminne <i>Communal roads</i>           |   |  |   |
|--|--|---|--|---|--|---|--|---|
|  | o nawierzchni twardej <i>on hard surface</i> |   |  | o nawierzchni<br>gruntowej<br><i>unsurfaced</i> | o nawierzchni twardej <i>on hard surface</i> |   |  | o nawierzchni<br>gruntowej<br><i>unsurfaced</i> |
|  | ogółem<br><i>total</i>                       | na 100 km <sup>2</sup><br><i>per 100 km<sup>2</sup></i> | z liczby<br>ogółem<br>o nawierzchni<br>ulepszonej<br><i>of which of<br/>total improved</i> |   | ogółem<br><i>total</i>                       | na 100 km <sup>2</sup><br><i>per 100 km<sup>2</sup></i> | z liczby<br>ogółem<br>o nawierzchni<br>ulepszonej<br><i>of which of<br/>total improved</i> |   |
| w km <i>In km</i>  |  |   |  |   |  |   |  |   |
| <b>Podregion (Subregion)</b><br><b>radomski .....</b>            | <b>2179,9</b>                                | <b>37,8</b>   | <b>2142,0</b>  | <b>97,2</b>                                     | <b>2215,8</b>                                | <b>38,4</b>   | <b>1990,3</b>  | <b>2041,0</b>                                   |
| Powiaty: <i>Powiats:</i>   |  |   |  |   |  |   |  |   |
| białobrzeski .....   | 256,9  | 40,2  | 256,9  | 4,0   | 239,9  | 37,5  | 182,0  | 227,5   |
| kozienicki .....   | 281,9  | 30,8  | 281,1  | 11,3  | 283,6  | 31,0  | 241,7  | 308,4   |
| lipski .....   | 305,7  | 41,3  | 284,4  | 12,1  | 218,0  | 29,5  | 209,3  | 632,7   |
| przysuski .....  | 286,2  | 35,7  | 277,1  | 22,6  | 235,7  | 29,4  | 187,9  | 161,0   |
| radomski .....   | 520,3  | 34,0  | 515,8  | 27,8  | 689,8  | 45,1  | 654,4  | 344,5   |
| szydlowiecki .....   | 196,3  | 43,4  | 194,1  | 11,0  | 181,1  | 40,1  | 176,8  | 114,8   |
| zwoleniński .....  | 234,5  | 40,9  | 234,5  | 4,7   | 198,1  | 34,6  | 171,2  | 207,9   |
| Miasto na prawach powiatu:<br><i>City with powiat status:</i>    |  |   |  |   |  |   |  |   |
| Radom .....  | 98,1   | 87,7  | 98,1   | 3,7   | 169,6  | 151,7   | 167,0  | 44,2  |
| <b>Podregion (Subregion)</b><br><b>m.st. Warszawa .....</b>      | <b>524,0</b>                                 | <b>101,3</b>  | <b>519,8</b>   | <b>14,2</b>                                     | <b>1389,3</b>                                | <b>268,6</b>  | <b>1346,4</b>  | <b>300,0</b>                                    |
| Miasto na prawach powiatu:<br><i>City with powiat status:</i>    |  |   |  |   |  |   |  |   |
| m.st. Warszawa .....   | 524,0  | 101,3   | 519,8  | 14,2  | 1389,3                                       | 268,6   | 1346,4   | 300,0   |
| <b>Podregion (Subregion)</b><br><b>warszawski wschodni .....</b> | <b>1826,0</b>                                | <b>35,8</b>   | <b>1808,1</b>  | <b>284,8</b>                                    | <b>2449,5</b>                                | <b>48,0</b>   | <b>2149,6</b>  | <b>3372,8</b>                                   |
| Powiaty: <i>Powiats:</i>   |  |   |  |   |  |   |  |   |
| garwoliński .....  | 493,9  | 38,4  | 479,4  | 55,0  | 445,5  | 34,7  | 355,8  | 769,9   |
| legionowski .....  | 113,4  | 29,1  | 113,4  | 2,4   | 286,8  | 73,5  | 279,7  | 135,9   |
| miński .....   | 438,7  | 37,7  | 438,2  | 54,7  | 428,5  | 36,8  | 367,2  | 667,4   |
| nowodworski .....  | 196,4  | 28,3  | 196,4  | 49,9  | 368,4  | 53,0  | 299,1  | 202,9   |
| otwocki .....  | 240,9  | 39,1  | 240,7  | 64,3  | 267,1  | 43,4  | 238,3  | 611,2   |
| wolomiński .....   | 342,7  | 35,9  | 340,0  | 58,5  | 653,2  | 68,5  | 609,5  | 985,5   |
| <b>Podregion (Subregion)</b><br><b>warszawski zachodni .....</b> | <b>1808,9</b>                                | <b>42,0</b>   | <b>1793,3</b>  | <b>120,9</b>                                    | <b>2987,8</b>                                | <b>69,4</b>   | <b>2487,5</b>  | <b>2099,2</b>                                   |
| Powiaty: <i>Powiats:</i>   |  |   |  |   |  |   |  |   |
| grodziski .....  | 166,0  | 45,2  | 166,0  | 16,0  | 257,6  | 70,2  | 214,6  | 230,2   |
| grójecki .....   | 573,4  | 45,2  | 568,2  | 27,6  | 508,0  | 40,1  | 401,6  | 328,7   |
| piaseczyński .....   | 305,9  | 49,3  | 301,3  | 39,0  | 477,4  | 76,9  | 400,6  | 470,3   |
| pruszkowski .....  | 159,4  | 64,7  | 159,4  | 8,9   | 492,8  | 200,1   | 437,4  | 234,6   |
| sochaczewski .....   | 264,0  | 35,9  | 264,0  | 10,0  | 434,5  | 59,1  | 378,9  | 239,5   |
| warszawski zachodni .....  | 159,0  | 29,8  | 159,0  | 1,7   | 486,6  | 91,2  | 372,9  | 412,6   |
| żyrardowski .....  | 181,2  | 34,0  | 175,4  | 17,7  | 330,9  | 62,1  | 281,5  | 183,3   |

Źródło: dane Generalnej Dyrekcji Dróg Krajowych i Autostrad.

Source: data of the General Directorate for National Roads and Motorways.

TABL. 2 (78). **POJAZDY SAMOCHODOWE I CIĄGNIKI<sup>a</sup> W EWIDENCJI POJAZDÓW W 2012 R.**  
Stan w dniu 31 XII  
**ROAD VEHICLES AND TRACTORS<sup>a</sup> IN VEHICLE REGISTER IN 2012**  
As of 31 XII

| WYSZCZEGÓLNIENIE<br>SPECIFICATION                                 | Ogółem<br>Total | W tym Of which                      |                   |  |  |                          |
|---|-----------------|-------------------------------------|-------------------|--|--|--------------------------|
|   |                 | samochody osobowe<br>passenger cars | autobusy<br>buses | samochody ciężarowe i ciągniki siodłowe <sup>b</sup><br>lorries and road tractors <sup>b</sup> | ciągniki balastowe i rolnicze<br>ballast and agricultural tractors | motocykle<br>motorcycles |
| <b>WOJEWÓDZTWO</b> .....<br><i>VOIVODSHIP</i>                     | <b>3819533</b>  | <b>2838854</b>                      | <b>15085</b>      | <b>579004</b>  | <b>223768</b>  | <b>138001</b>            |
| <b>Podregion (Subregion)</b><br><b>ciechanowsko-płocki</b> .....  | <b>508216</b>   | <b>357031</b>                       | <b>2008</b>       | <b>63255</b>   | <b>56195</b>   | <b>26891</b>             |
| Powiaty: <i>Powiats:</i>  |                 |                                     |                   |  |  |                          |
| ciechanowski .....  | 64621           | 45940                               | 299               | 7895   | 7170   | 3038                     |
| gostyniński .....   | 39779           | 27826                               | 121               | 4515   | 4488   | 2599                     |
| mławski .....   | 54283           | 37713                               | 191               | 6706   | 6532   | 2846                     |
| płocki .....  | 109011          | 73630                               | 219               | 12745  | 14735  | 7166                     |
| płoński .....   | 72812           | 48668                               | 218               | 10052  | 9831   | 3697                     |
| sierpecki .....   | 54876           | 38404                               | 220               | 5062   | 6976   | 3971                     |
| żuromiński .....  | 30615           | 20537                               | 73                | 3290   | 5306   | 1307                     |
| Miasto na prawach powiatu:<br><i>City with powiat status:</i>     |                 |                                     |                   |  |  |                          |
| Płock .....   | 82219           | 64313                               | 667               | 12990  | 1157   | 2267                     |
| <b>Podregion (Subregion)</b><br><b>ostrolęcko-siedlecki</b> ..... | <b>525619</b>   | <b>369003</b>                       | <b>1939</b>       | <b>67757</b>   | <b>66383</b>   | <b>17582</b>             |
| Powiaty: <i>Powiats:</i>  |                 |                                     |                   |  |  |                          |
| łosicki .....   | 28114           | 18111                               | 101               | 3479   | 5352   | 923                      |
| makowski .....  | 36366           | 26092                               | 24                | 4324   | 4741   | 977                      |
| ostrolęcki .....  | 58482           | 42204                               | 158               | 6226   | 8266   | 1347                     |
| ostrowski .....   | 51655           | 36886                               | 80                | 6137   | 7000   | 1280                     |
| przasnyski .....  | 37437           | 27856                               | 173               | 4273   | 4253   | 711                      |
| pultuski .....  | 39653           | 27893                               | 207               | 5052   | 4625   | 1607                     |
| siedlecki .....   | 61854           | 39813                               | 70                | 7073   | 11784  | 2853                     |
| sokolowski .....  | 44319           | 28348                               | 166               | 5312   | 8742   | 1482                     |
| węgrowski .....   | 51264           | 33331                               | 161               | 6653   | 7700   | 3096                     |
| wyszkowski .....  | 46874           | 35080                               | 333               | 7700   | 2621   | 925                      |
| Miasta na prawach powiatu:<br><i>Cities with powiat status:</i>   |                 |                                     |                   |  |  |                          |
| Ostrolęka .....   | 26268           | 20608                               | 229               | 4172   | 283  | 743                      |
| Siedlce .....   | 43333           | 32781                               | 237               | 7356   | 1016   | 1638                     |

<sup>a</sup> Łącznie z pojazdami posiadającymi pozwolenia czasowe wydane w końcu roku; w danych nie uwzględniono trolejbusów. <sup>b</sup> Łącznie z samochodami ciężarowo-osobowymi.

<sup>a</sup> Including road vehicles having temporary permission given at the end of the year; data exclude trolleybuses. <sup>b</sup> Including vans.

TABL. 2 (78). **POJAZDY SAMOCHODOWE I CIAGNIKI<sup>a</sup> W EWIDENCJI POJAZDÓW W 2012 R. (dok.)**  
Stan w dniu 31 XII  
**ROAD VEHICLES AND TRACTORS<sup>a</sup> IN VEHICLE REGISTER IN 2012 (cont.)**  
As of 31 XII

| WYSZCZEGÓLNIENIE<br>SPECIFICATION                                | Ogółem<br>Total | W tym Of which                      |                   |  |  |                          |
|--|-----------------|-------------------------------------|-------------------|--|--|--------------------------|
|  |                 | samochody osobowe<br>passenger cars | autobusy<br>buses | samochody ciężarowe i ciągniki siodłowe <sup>b</sup><br>lorries and road tractors <sup>b</sup> | ciągniki balastowe i rolnicze<br>ballast and agricultural tractors | motocykle<br>motorcycles |
| <b>Podregion (Subregion)</b><br><b>radomski .....</b>            | <b>414965</b>   | <b>296003</b>                       | <b>1577</b>       | <b>61358</b>   | <b>38300</b>   | <b>15450</b>             |
| Powiaty: <i>Powiaty:</i>   |                 |                                     |                   |  |  |                          |
| białobrzeski .....   | 33195           | 20971                               | 97                | 6449   | 4157   | 1332                     |
| kozienicki .....   | 49577           | 34108                               | 223               | 6948   | 5829   | 2227                     |
| lipski .....   | 31939           | 20284                               | 58                | 3838   | 6276   | 1362                     |
| przysuski .....  | 37563           | 24553                               | 105               | 6184   | 5288   | 1250                     |
| radomski .....   | 93770           | 67796                               | 338               | 12598  | 9226   | 3313                     |
| sztybołowski .....   | 26642           | 19688                               | 72                | 3533   | 1799   | 1373                     |
| zwolenicki .....   | 31054           | 20805                               | 57                | 3779   | 4681   | 1586                     |
| Miasto na prawach powiatu:<br><i>City with powiat status:</i>    |                 |                                     |                   |  |  |                          |
| Radom .....  | 111225          | 87798                               | 627               | 18029  | 1044   | 3007                     |
| <b>Podregion (Subregion)</b><br><b>m.st. Warszawa .....</b>      | <b>1226292</b>  | <b>995083</b>                       | <b>4979</b>       | <b>179326</b>  | <b>5554</b>  | <b>33171</b>             |
| Miasto na prawach powiatu:<br><i>City with powiat status:</i>    |                 |                                     |                   |  |  |                          |
| m.st. Warszawa .....   | 1226292         | 995083                              | 4979              | 179326   | 5554   | 33171                    |
| <b>Podregion (Subregion)</b><br><b>warszawski wschodni .....</b> | <b>527183</b>   | <b>384831</b>                       | <b>2526</b>       | <b>87544</b>   | <b>26508</b>   | <b>21298</b>             |
| Powiaty: <i>Powiaty:</i>   |                 |                                     |                   |  |  |                          |
| garwoliński .....  | 76617           | 54260                               | 351               | 8513   | 9627   | 3447                     |
| legionowski .....  | 67997           | 51075                               | 349               | 12858  | 1064   | 2036                     |
| miński .....   | 97329           | 69514                               | 581               | 15820  | 5918   | 4678                     |
| nowodworski .....  | 64708           | 45974                               | 309               | 12697  | 3145   | 2114                     |
| otwocki .....  | 82223           | 59912                               | 493               | 14625  | 3178   | 3217                     |
| wołomiński .....   | 138309          | 104096                              | 443               | 23031  | 3576   | 5806                     |
| <b>Podregion (Subregion)</b><br><b>warszawski zachodni .....</b> | <b>617258</b>   | <b>436903</b>                       | <b>2056</b>       | <b>119764</b>  | <b>30828</b>   | <b>23609</b>             |
| Powiaty: <i>Powiaty:</i>   |                 |                                     |                   |  |  |                          |
| grodziski .....  | 70825           | 45941                               | 344               | 20512  | 1445   | 2090                     |
| grójecki .....   | 103988          | 63577                               | 337               | 22792  | 13346  | 3506                     |
| piaseczyński .....   | 100966          | 80299                               | 311               | 14631  | 1879   | 3225                     |
| pruskowski .....   | 110728          | 83832                               | 296               | 19636  | 1782   | 4133                     |
| sochaczewski .....   | 72552           | 49514                               | 161               | 12655  | 5503   | 4281                     |
| warszawski zachodni .....  | 96904           | 67042                               | 442               | 21734  | 3811   | 3103                     |
| żyrardowski .....  | 61295           | 46698                               | 165               | 7804   | 3062   | 3271                     |

<sup>a</sup> Łącznie z pojazdami posiadającymi pozwolenia czasowe wydane w końcu roku; w danych nie uwzględniono trolejbusów. <sup>b</sup> Łącznie z samochodami ciężarowo-osobowymi.

Źródło: dane Ministerstwa Spraw Wewnętrznych.

<sup>a</sup> Including road vehicles having temporary permission given at the end of the year; data exclude trolleybuses. <sup>b</sup> Including vans.

Source: data of the Ministry of Interior.

TABL. 3 (79). WYPADKI DROGOWE<sup>a</sup> I ICH OFIARY W 2012 R.  
ROAD TRAFFIC ACCIDENTS<sup>a</sup> AND THEIR CASUALTIES IN 2012

| WYSZCZEGÓLNIENIE<br>SPECIFICATION                                      | Wypadki<br>Accidents | Ofiary wypadków<br>Road traffic casualties |                  | WYSZCZEGÓLNIENIE<br>SPECIFICATION                                    | Wypadki<br>Accidents | Ofiary wypadków<br>Road traffic casualties |                  |
|--|----------------------|--|------------------|--|----------------------|--|------------------|
|  |                      | śmiertelne<br>fatalities                   | ranni<br>injured |  |                      | śmiertelne<br>fatalities                   | ranni<br>injured |
| <b>WOJEWÓDZTWO .....</b><br><i>VOIVODSHIP</i>                          | <b>4490</b>          | <b>587</b>                                 | <b>5354</b>      | <b>Podregion (Subregion)</b><br><b>radomski .....</b>                | <b>588</b>           | <b>82</b>                                  | <b>708</b>       |
| <b>Podregion (Subregion)</b><br><b>ciechanowsko-płocki .....</b>       | <b>745</b>           | <b>121</b>                                 | <b>902</b>       | <i>Powiaty: Powiats:</i>   |                      |  |                  |
| <i>Powiaty: Powiats:</i>   |                      |  |                  | białobrzeski .....   | 42                   | 7  | 56               |
| ciechanowski .....   | 59                   | 13   | 68               | kozienicki .....   | 88                   | 10   | 111              |
| gostyniński .....  | 38                   | 9  | 38               | lipski .....   | 40                   | 11   | 54               |
| mławski .....  | 82                   | 18   | 96               | przysuski .....  | 44                   | 2  | 62               |
| płocki .....   | 176                  | 24   | 241              | radomski .....   | 152                  | 27   | 172              |
| płoński .....  | 107                  | 32   | 133              | szydlowiecki .....   | 29                   | 6  | 36               |
| sierpecki .....  | 109                  | 17   | 129              | zwoleński .....  | 33                   | 7  | 42               |
| żuromiński .....   | 20                   | 5  | 16               | <i>Miasto na prawach powiatu:</i><br><i>City with powiat status:</i> |                      |  |                  |
| <i>Miasto na prawach powiatu:</i><br><i>City with powiat status:</i>   |                      |  |                  | Radom .....  | 160                  | 12   | 175              |
| Plock .....  | 154                  | 3  | 181              | <b>Podregion (Subregion)</b><br><b>m.st. Warszawa .....</b>          | <b>969</b>           | <b>59</b>                                  | <b>1114</b>      |
| <b>Podregion (Subregion)</b><br><b>ostrolęcko-siedlecki .....</b>      | <b>749</b>           | <b>123</b>                                 | <b>852</b>       | <i>Miasto na prawach powiatu:</i><br><i>City with powiat status:</i> |                      |  |                  |
| <i>Powiaty: Powiats:</i>   |                      |  |                  | m.st. Warszawa .....   | 969                  | 59   | 1114             |
| łosicki .....  | 27                   | 6  | 28               | <b>Podregion (Subregion)</b><br><b>warszawski wschodni .....</b>     | <b>773</b>           | <b>108</b>                                 | <b>980</b>       |
| makowski .....   | 45                   | 8  | 48               | <i>Powiaty: Powiats:</i>   |                      |  |                  |
| ostrolęcki .....   | 113                  | 22   | 129              | garwoliński .....  | 101                  | 24   | 133              |
| ostrowski .....  | 90                   | 20   | 99               | legionowski .....  | 89                   | 7  | 108              |
| przasnyski .....   | 73                   | 4  | 90               | miński .....   | 194                  | 23   | 270              |
| pułtowski .....  | 40                   | 5  | 42               | nowodworski .....  | 94                   | 14   | 98               |
| siedlecki .....  | 65                   | 19   | 81               | otwocki .....  | 163                  | 14   | 219              |
| sokolowski .....   | 48                   | 12   | 52               | wołomiński .....   | 132                  | 26   | 152              |
| węgrowski .....  | 58                   | 9  | 64               | <b>Podregion (Subregion)</b><br><b>warszawski zachodni .....</b>     | <b>666</b>           | <b>94</b>                                  | <b>798</b>       |
| wyszkowski .....   | 115                  | 17   | 134              | <i>Powiaty: Powiats:</i>   |                      |  |                  |
| <i>Miasta na prawach powiatu:</i><br><i>Cities with powiat status:</i> |                      |  |                  | grodziski .....  | 81                   | 4  | 101              |
| Ostrolęka .....  | 43                   | —  | 48               | grójecki .....   | 122                  | 18   | 139              |
| Siedlce .....  | 32                   | 1  | 37               | piaseczyński .....   | 111                  | 15   | 133              |
|  |                      |  |                  | pruszkowski .....  | 107                  | 15   | 130              |
|  |                      |  |                  | sochaczewski .....   | 71                   | 19   | 70               |
|  |                      |  |                  | warszawski zachodni .....  | 94                   | 10   | 113              |
|  |                      |  |                  | żyrardowski .....  | 80                   | 13   | 112              |

<sup>a</sup> Zarejestrowane przez Policję.  
Źródło: dane Komendy Głównej Policji.  
<sup>a</sup> Registered by the Police.  
Source: data of the National Police Headquarters.

**Uwagi ogólne**

Targowiska są to wydzielone tereny i budowle (place, ulice, hale targowe) ze stałymi lub sezonowymi punktami sprzedaży drobnodetalicznej lub urządzeniami przeznaczonymi do prowadzenia handlu w wyznaczone dni tygodnia lub codziennie (bazaary).

Za targowiska sezonowe należy uznać te place i ulice, gdzie uruchamiane są na okres do 6 miesięcy punkty handlowe, w związku ze wzmożonym ruchem nabywców (np. nadmorski ruch urlopowy) i działalność ta jest ponawiana w kolejnych sezonach.

**General notes**

Marketplaces are specific areas and structures (squares, streets, market falls) with permanent or seasonal outlets for small-scale retail sales or with facilities designated for conducting trade on specific days of the week or weekly (bazaars).

Seasonal marketplaces are those squares and streets where trade outlets conduct activity for a period of 6 months, in connection with increased demand from buyers (e.g., holiday seaside demand) and this activity is repeated in successive seasons.

TABL. 1 (80). TARGOWISKA W 2012 R.  
Stan w dniu 31 XII  
MARKETPLACES IN 2012  
As of 31 XII

| WYSZCZEGÓLNIENIE<br>SPECIFICATION                                    | Targowiska stałe Permanent marketplaces |  |   |  |  |  | Targowiska sezonowe<br>(w ciągu roku)<br>Seasonal marketplaces<br>(during the year) | Roczne wpływy z opłaty targowej w tys. zł<br>Annual receipts from marketplace fees in thous. zł |
|--|---|--|---|--|--|--|---|---|
|  | liczba number                           |  | powierzchnia w m <sup>2</sup><br>area in m <sup>2</sup> |  | stałe punkty sprzedaży drobnodetalicznej<br>permanent small-retail sales outlets |  |   |   |
|  | ogółem total                            | w tym z przewagą sprzedaży drobnodetalicznej<br>of which with predominance of small-retail sales | ogółem total  | w tym sprzedażowa<br>of which sales area | ogółem total   | w tym na targowiskach czynnych codziennie<br>of which at marketplaces opened daily |   |   |
| <b>WOJEWÓDZTWO</b> .....<br><i>VOIVODSHIP</i>                        | <b>320</b>                              | <b>298</b>   | <b>3130129</b>  | <b>2006720</b>                           | <b>17789</b>   | <b>8594</b>  | <b>727</b>  | <b>38041,9</b>  |
| <b>Podregion (Subregion)</b><br><b>ciechanowsko-plocki</b> .....     | <b>51</b>                               | <b>44</b>  | <b>477271</b>   | <b>357496</b>                            | <b>2752</b>  | <b>1299</b>  | <b>29</b>   | <b>5599,6</b>   |
| <i>Powiaty: Powiats:</i>   |   |  |   |  |  |  |   |   |
| ciechanowski.....  | 5                                       | 5  | 55643   | 30882                                    | 554  | 373  | 2   | 959,1   |
| gostyński.....   | 2                                       | 2  | 4852  | 3802                                     | 64   | 64   | 5   | 105,2   |
| mławski.....   | 13                                      | 8  | 113001  | 90101                                    | 92   | 87   | 3   | 123,5   |
| plocki.....  | 11                                      | 11   | 112492  | 98507                                    | 21   | 13   | 6   | 350,9   |
| pioński.....   | 7                                       | 7  | 85993   | 67309                                    | 156  | 88   | 9   | 1999,6  |
| sierpecki.....   | 4                                       | 3  | 31295   | 30995                                    | 264  | —  | 3   | 294,8   |
| żuromiński.....  | 3                                       | 2  | 23681   | 15450                                    | 265  | 22   | —   | 334,9   |
| <i>Miasto na prawach powiatu:</i><br><i>City with powiat status:</i> |   |  |   |  |  |  |   |   |
| Plock.....   | 6                                       | 6  | 50314   | 20450                                    | 1336   | 652  | 1   | 1431,6  |
| <b>Podregion (Subregion)</b><br><b>ostrolęcko-siedlecki</b> .....    | <b>67</b>                               | <b>63</b>  | <b>602902</b>   | <b>440649</b>                            | <b>2136</b>  | <b>860</b>   | <b>26</b>   | <b>4550,2</b>   |
| <i>Powiaty: Powiats:</i>   |   |  |   |  |  |  |   |   |
| łosicki.....   | 6                                       | 5  | 26290   | 21093                                    | 35   | 11   | 3   | 154,6   |
| makowski.....  | 6                                       | 5  | 99036   | 74870                                    | 11   | 11   | 2   | 135,1   |
| ostrolęcki.....  | 6                                       | 6  | 128800  | 97800                                    | 30   | 22   | 2   | 219,0   |
| ostrowski.....   | 7                                       | 7  | 67903   | 49928                                    | 143  | 56   | 1   | 537,8   |
| przasnyski.....  | 6                                       | 5  | 54619   | 42786                                    | 177  | 1  | 2   | 468,0   |
| pultuski.....  | 3                                       | 3  | 15475   | 15475                                    | 51   | 36   | 4   | 331,0   |
| siedlecki.....   | 3                                       | 3  | 16268   | 16242                                    | —  | —  | 4   | 89,6  |
| sokołowski.....  | 6                                       | 6  | 49456   | 41555                                    | 130  | 8  | —   | 121,5   |
| węgrowski.....   | 7                                       | 7  | 47358   | 20169                                    | 337  | 61   | 7   | 609,2   |
| wyszkowski.....  | 3                                       | 3  | 25003   | 24503                                    | 253  | 37   | —   | 249,7   |

TABL. 1 (80). TARGOWISKA W 2012 R. (dok.)  
Stan w dniu 31 XII  
MARKETPLACES IN 2012 (cont.)  
As of 31 XII

| WYSZCZEGÓLNIENIE<br>SPECIFICATION  | Targowiska stałe Permanent marketplaces |  |   |  |  |  | Targowiska sezonowe<br>(w ciągu roku)<br>Seasonal marketplaces<br>(during the year) | Roczne wpływy z opłaty targowej w tys. zł<br>Annual receipts from marketplace fees in thous. zł |
|--|---|--|---|--|--|--|---|---|
|  | liczba number                           |  | powierzchnia w m <sup>2</sup><br>area in m <sup>2</sup> |  | stałe punkty sprzedaży drobnodetalicznej<br>permanent small-retail sales outlets |  |   |   |
|  | ogółem total                            | w tym z przewagą sprzedaży drobnodetalicznej<br>of which with predominance of small-retail sales | ogółem total  | w tym sprzedażowa<br>of which sales area | ogółem total   | w tym na targowiskach czynnych codziennie<br>of which at marketplaces opened daily |   |   |
| <b>Podregion (Subregion)<br/>ostrołęcko-siedlecki (dok.)<br/>(cont.)</b> |   |  |   |  |  |  |   |   |
| Miasta na prawach powiatu:<br>Cities with powiat status:                 |   |  |   |  |  |  |   |   |
| Ostrołęka .....  | 3                                       | 3  | 49000   | 30000                                    | 485  | 485  | 1   | 499,5   |
| Siedlce .....  | 11                                      | 10   | 23694   | 6228                                     | 484  | 132  | —   | 1135,2  |
| <b>Podregion (Subregion)<br/>radomski .....</b>                          | <b>43</b>                               | <b>40</b>  | <b>434153</b>   | <b>277308</b>                            | <b>3061</b>  | <b>973</b>   | <b>65</b>   | <b>3407,5</b>   |
| Powiaty: Powiats:  |   |  |   |  |  |  |   |   |
| białobrzeski .....   | 4                                       | 4  | 44063   | 38100                                    | 127  | 20   | —   | 200,9   |
| kozienicki .....   | 5                                       | 4  | 38750   | 16210                                    | 507  | —  | 2   | 584,3   |
| lipski .....   | 4                                       | 4  | 25230   | 18380                                    | 145  | 4  | —   | 152,6   |
| przysuski .....  | 2                                       | 2  | 78000   | 42000                                    | 600  | 39   | 2   | 277,3   |
| radomski .....   | 8                                       | 7  | 83670   | 73850                                    | 323  | 70   | 4   | 719,6   |
| sztydlowiecki .....  | 6                                       | 6  | 34670   | 25320                                    | 65   | —  | 55  | 397,6   |
| zwoleniński .....  | 3                                       | 3  | 30663   | 24220                                    | 454  | —  | 2   | 145,7   |
| Miasto na prawach powiatu:<br>City with powiat status:                   |   |  |   |  |  |  |   |   |
| Radom .....  | 11                                      | 10   | 99107   | 39228                                    | 840  | 840  | —   | 929,5   |
| <b>Podregion (Subregion)<br/>m.st. Warszawa .....</b>                    | <b>61</b>                               | <b>58</b>  | <b>275262</b>   | <b>152795</b>                            | <b>4370</b>  | <b>4195</b>  | <b>494</b>  | <b>7467,6</b>   |
| Miasto na prawach powiatu:<br>City with powiat status:                   |   |  |   |  |  |  |   |   |
| m.st. Warszawa .....   | 61                                      | 58   | 275262  | 152795                                   | 4370   | 4195   | 494   | 7467,6  |
| <b>Podregion (Subregion)<br/>warszawski wschodni .....</b>               | <b>57</b>                               | <b>56</b>  | <b>432396</b>   | <b>326178</b>                            | <b>2329</b>  | <b>641</b>   | <b>57</b>   | <b>6600,8</b>   |
| Powiaty: Powiats:  |   |  |   |  |  |  |   |   |
| garwoliński .....  | 12                                      | 12   | 109720  | 71875                                    | 420  | 137  | 1   | 797,5   |
| legionowski .....  | 3                                       | 3  | 22859   | 15461                                    | 1011   | 27   | —   | 1580,2  |
| miński .....   | 13                                      | 12   | 113704  | 92730                                    | 327  | 194  | 4   | 1429,8  |
| nowodworski .....  | 8                                       | 8  | 55880   | 46885                                    | 116  | 50   | 13  | 1051,5  |
| otwocki .....  | 9                                       | 9  | 39213   | 31094                                    | 76   | 69   | 5   | 618,1   |
| wolomiński .....   | 12                                      | 12   | 91020   | 68133                                    | 379  | 164  | 34  | 1123,7  |
| <b>Podregion (Subregion)<br/>warszawski zachodni .....</b>               | <b>41</b>                               | <b>37</b>  | <b>908145</b>   | <b>452294</b>                            | <b>3141</b>  | <b>626</b>   | <b>56</b>   | <b>10416,2</b>  |
| Powiaty: Powiats:  |   |  |   |  |  |  |   |   |
| grodziski .....  | 2                                       | 2  | 23781   | 14926                                    | 105  | 39   | 38  | 1107,6  |
| grójecki .....   | 12                                      | 10   | 634746  | 263670                                   | 1270   | 36   | 2   | 3992,1  |
| piaseczyński .....   | 5                                       | 5  | 66068   | 49203                                    | 991  | 9  | 3   | 1598,6  |
| pruszkowski .....  | 5                                       | 5  | 23930   | 15591                                    | 133  | 25   | 1   | 1250,4  |
| sochaczewski .....   | 7                                       | 7  | 69466   | 49950                                    | 303  | 303  | 6   | 644,7   |
| warszawski zachodni .....  | 5                                       | 5  | 18519   | 16381                                    | 119  | 23   | 6   | 555,9   |
| żyrardowski .....  | 5                                       | 3  | 71635   | 42573                                    | 220  | 191  | —   | 1266,9  |

### Uwagi ogólne

1. **Finanse publiczne** obejmują procesy związane z gromadzeniem środków publicznych oraz ich rozdysponowaniem, a w szczególności: gromadzenie dochodów i przychodów publicznych, wydatkowanie środków publicznych, finansowanie potrzeb pożyczkowych budżetu państwa i budżetów jednostek samorządu terytorialnego (gmin, miast na prawach powiatu, powiatów oraz województw), zaciąganie zobowiązań angażujących środki publiczne, zarządzanie środkami publicznymi, zarządzanie długiem publicznym oraz rozliczenia z budżetem Unii Europejskiej.

Podstawę prawną określającą te procesy stanowi ustawa z dnia 27 VIII 2009 r. o finansach publicznych i przepisy wprowadzające ustawę o finansach publicznych (Dz.U. Nr 157, poz. 1240 i 1241 z późn. zm.), a w przypadku gospodarki finansowej jednostek samorządu terytorialnego również: ustawa z dnia 8 III 1990 r. o samorządzie gminnym, ustawa z dnia 5 VI 1998 r. o samorządzie powiatowym, ustawa z dnia 5 VI 1998 r. o samorządzie województwa (tekst jednolity: Dz.U. z 2013 r., poz. 594—596) oraz ustawa z dnia 13 XI 2003 r. o dochodach jednostek samorządu terytorialnego (tekst jednolity: Dz.U. z 2010 r. Nr 80, poz. 526 z późn. zm.).

2. Prezentowane dane obejmują informacje dotyczące **dochodów i wydatków** budżetów jednostek samorządu terytorialnego, z uwzględnieniem dotacji celowych z budżetu państwa oraz subwencji ogólnej z budżetu państwa.

3. Dochody i wydatki budżetów jednostek samorządu terytorialnego są określane w uchwale budżetowej przez właściwe organy stanowiące na rok kalendarzowy (budżetowy), w terminach i na zasadach określonych w ustawach ustrojowych oraz ustawie o finansach publicznych.

Miasto na prawach powiatu realizuje równocześnie zadania z zakresu działania gminy oraz powiatu i sporządza jeden budżet, w którym określone są poszczególne dochody z uwzględnieniem źródeł dochodów gminy i powiatu oraz wydatki realizowane łącznie przez gminę i powiat. Dlatego też w tablicach dochody i wydatki gmin podane są bez dochodów i wydatków gmin mających również status miasta na prawach powiatu, natomiast dochody i wydatki miast na prawach powiatu podane są łącznie z dochodami i wydatkami części gminnej i powiatowej.

4. Dochody i wydatki budżetów jednostek samorządu terytorialnego grupuje się zgodnie z zasadami określonymi w ustawie o finansach publicznych, tj. na działy — określające rodzaj działalności oraz paragrafy — określające rodzaj dochodu, przychodu lub wydatku. Prezentowane dane opracowano zgodnie z rozporządzeniem Ministra Finansów z dnia 2 III 2010 r. w sprawie szczegółowej klasyfikacji

### General notes

1. **Public finance** include the processes connected with accumulation and allocation of public funds, and particularly: collecting and accumulating revenue, spending public funds, financing of loan needs of the state budget and of the budgets of local self-government entities (i.e. gminas, cities with powiat status, powiats and voivodships), incurring liabilities involving public funds, managing public funds and public dept, as well as settlements with the European Union budget.

The legal basis defining the above mentioned processes is provided by the Law on Public Finances, dated 27 VIII 2009, and regulations introducing the Law on Public Finances (Journal of Laws No. 157, item 1240 and 1241 with later amendments), while with respect to the financial management of local self-government entities, the legal basis is additionally provided by the Law on Gmina Self-government, dated 8 III 1990, the Law on Powiat Self-government, dated 5 VI 1998, the Law on Voivodship Self-government, dated 5 VI 1998 (unified text: Journal of Laws 2013, items 594—596) as well as the Law on Incomes of Local Self-government Entities, dated 13 XI 2003 (unified text: Journal of Laws 2010 No. 80, item 526 with later amendments).

2. The presented data include information regarding **revenue and expenditure** of local self-government entities budgets, taking into account the appropriated allocations from the state budget and general subsidies from the state budget.

3. Revenue and expenditure of the budgets of local self-government entities are determined in the budgetary law passed by relevant councils for a period of one calendar year (a budgetary year) within the periods and in accordance with the principles set forth in statutory acts and in the Law of Public Finances.

City with powiat status realizes tasks of gmina as well as powiat. There is one budget drawn up every year, which consists of revenue (income received both by gmina and powiat) as well as expenditure realized jointly by gmina and powiat. Therefore in tables revenue and expenditure of gminas are given without data for cities with powiat status, while revenue and expenditure of cities with powiat status are given jointly with gmina and powiat part of revenue and expenditure.

4. Revenue and expenditure of the budgets of local self-government entities are grouped in accordance with the provisions set forth in the Law on Public Finances, i.e. they are grouped into divisions — defining types of activity, and into paragraphs — defining types of revenue, income or expenditure. The presented data were compiled in accordance with the decree of the Minister of Finance, dated 2 III 2010 on Detailed Classification of Incomes, Expenses,

dochodów, wydatków, przychodów i rozchodów oraz środków pochodzących ze źródeł zagranicznych (Dz.U. Nr 38, poz. 207 z późn. zm.).

**5. Na dochody budżetów jednostek samorządu terytorialnego składają się:**

- 1) dochody własne, tj.:
  - a) dochody z tytułu udziałów we wpływach z podatku dochodowego od osób prawnych i osób fizycznych,
  - b) wpływy z podatków oraz opłat ustalanych i pobieranych na podstawie odrębnych ustaw, w tym podatek od nieruchomości, podatek rolny, podatek od środków transportowych, podatek od czynności cywilnoprawnych, opłata skarbową,
  - c) dochody z majątku, np. dochody z najmu i dzierżawy oraz innych umów o podobnym charakterze,
  - d) środki z innych źródeł na dofinansowanie zadań własnych;
- 2) dotacje celowe:
  - a) z budżetu państwa na zadania: z zakresu administracji rządowej, własne, realizowane na podstawie porozumień z organami administracji rządowej,
  - b) przekazane w ramach programów finansowanych z udziałem środków europejskich oraz innych środków zagranicznych niepodlegających zwrotowi, płatności z budżetu środków europejskich (paragrafy 200 i 620 według szczegółowej klasyfikacji dochodów, wydatków, przychodów i rozchodów oraz środków pochodzących ze źródeł zagranicznych),
  - c) otrzymane z państwowych funduszy celowych,
  - d) pozostałe dotacje, w tym dotacje celowe na zadania realizowane na podstawie porozumień między jednostkami samorządu terytorialnego;
- 3) subwencja ogólna z budżetu państwa, która składa się z części: wyrównawczej, oświatowej, rekompensującej, równoważącej i regionalnej.

**6. Wydatki budżetów jednostek samorządu terytorialnego** dzielą się na majątkowe (w tym inwestycyjne) i bieżące, do których zalicza się m. in.:

- wydatki na wynagrodzenia (wraz z pochodnymi),
- wydatki na zakup materiałów i usług,
- dotacje m.in. dla jednostek organizacyjno-prawnych działających w budżetach jednostek samorządu terytorialnego,
- wydatki na obsługę długu publicznego, w tym wypłaty z tytułu udzielenia poręczeń i gwarancji.

7. Informacje dotyczące budżetów jednostek samorządu terytorialnego opracowano w Głównym Urzędzie Statystycznym na podstawie sprawozdań Ministerstwa Finansów.

*Revenues and Expenditures, and Funds from Foreign Resources (Journal of Laws No. 38, item 207 with later amendments).*

**5. Budget revenue of local self-government entities** comprise:

- 1) *own revenue, i.e.:*
  - a) *revenue from shares in receipts from corporate and personal income taxes,*
  - b) *receipts from taxes and fees established and collected on the basis of separate acts, of which the tax on real estate, the agricultural tax, the tax on means of transport, the tax on civil law transactions, treasury fee,*
  - c) *revenue from property, e.g., revenue from renting and leasing as well as agreements with a similar character,*
  - d) *funds from other sources for the additional financing of own tasks;*
- 2) *appropriated allocations:*
  - a) *from the state budget for: government administration-related tasks, own tasks, and tasks realized on the basis of agreements with government administration bodies,*
  - b) *provided under programmes financed with European funds and other foreign funds that are not reimbursable and payments from the European funds budget (paragraphs 200 and 620 according to the detailed classification of incomes, expenses, revenues and expenditures, and funds from foreign sources),*
  - c) *acquired from state appropriated funds,*
  - d) *other allocations, of which appropriated allocations for tasks realized on the basis of agreements between local self-government entities;*
- 3) *general subsidy from the state budget, comprising: equalisation, educational, compensating, balancing and regional parts.*

**6. Expenditure of local self-government entities budgets** are divided into: property-related (including investment-related) and current expenditures, such as:

- *expenditure on wages and salaries (including derivatives),*
- *expenditure on the purchase of materials and services,*
- *allocations, among others, for organizational and legal units operating within local self-government entities budgets,*
- *expenditure on public debt servicing, of which payments related to granting endorsements and guarantees.*

7. *Information concerning local self-government entities budgets is compiled in the Central Statistical Office on the basis of the Ministry of Finance reports.*

## Uwaga do tablic 1—4

W danych o dochodach i wydatkach budżetów gmin nie uwzględniono budżetów gmin mających status miasta na prawach powiatu, które zostały ujęte w Note to tables 1—4

The budgets of gminas which are also cities with powiat status were not included in the data regarding revenue and expenditure of gminas budgets. They are inclu

TABL. 1 (81). DOCHODY BUDŻETÓW GMIN WEDŁUG RODZAJÓW W 2012 R.  
REVENUE OF GMINAS BUDGETS BY TYPE IN 2012

| Lp.<br>No. | WYSZCZEGÓLNIENIE<br>SPECIFICATION                     | Ogółem<br>Grand total | Dochody własne   |   |  |  |                                   |  |
|------------|---|-----------------------|------------------|---|--|--|-----------------------------------|--|
|            |   |                       | razem<br>total   | w tym   |  |  |                                   |  |
|            |   |                       |                  | udział w podatku dochodowym od osób prawnych<br>share in corporate income tax | udział w podatku dochodowym od osób fizycznych<br>share in personal income tax | podatek od nieruchomości<br>tax on real estate | podatek rolny<br>agricultural tax | podatek od środków transportowych<br>tax on means of transport |
| w tys. zł  |   |                       |                  |   |  |  |                                   |  |
| 1          | <b>O G Ó Ł E M</b> .....<br>TOTAL                     | <b>9652690,6</b>      | <b>4752264,4</b> | <b>96624,7</b>  | <b>1981863,9</b>   | <b>1183914,2</b>                               | <b>143676,1</b>                   | <b>131270,7</b>  |
|            | <b>PODREGION (SUBREGION)</b>                          |                       |                  |   |  |  |                                   |  |
|            | <b>CIECHANOWSKO-PŁOCKI</b>                            |                       |                  |   |  |  |                                   |  |
|            | <b>Powiat ciechanowski</b>                            |                       |                  |   |  |  |                                   |  |
|            | Gmina miejska: <i>Urban gmina:</i>                    |                       |                  |   |  |  |                                   |  |
| 2          | Ciechanów .....                                       | 134169,2              | 75340,4          | 1588,4  | 32023,9  | 21364,9  | 145,2                             | 1245,3   |
|            | Gmina miejsko-wiejska:<br><i>Urban-rural gmina:</i>   |                       |                  |   |  |  |                                   |  |
| 3          | Głinojeck.....  | 43207,3               | 14480,6          | 2879,9  | 3006,9   | 6236,2   | 316,5                             | 195,8  |
|            | Gminy wiejskie: <i>Rural gminas:</i>                  |                       |                  |   |  |  |                                   |  |
| 4          | Ciechanów .....                                       | 20902,7               | 10117,2          | 72,9  | 3319,8   | 3827,6   | 811,4                             | 50,4   |
| 5          | Golymin-Osrodek .....                                 | 13479,6               | 3506,0           | 30,8  | 1047,4   | 574,8  | 1061,9                            | 207,9  |
| 6          | Grudusk.....  | 17558,8               | 3832,0           | 22,2  | 1184,8   | 474,9  | 980,0                             | 64,1   |
| 7          | Ojrzeń.....   | 13710,0               | 3434,5           | 2,1   | 987,6  | 559,4  | 315,9                             | 22,6   |
| 8          | Opinogóra Górna .....                                 | 16287,1               | 6998,8           | 3,4   | 1411,8   | 2675,0   | 1936,5                            | 141,6  |
| 9          | Regimin .....   | 14814,1               | 5666,0           | 0,5   | 1292,8   | 3123,9   | 619,2                             | 43,1   |
| 10         | Sońsk .....   | 22941,5               | 8713,4           | 67,7  | 3252,9   | 1270,1   | 880,1                             | 137,7  |
|            | <b>Powiat gostyński</b>                               |                       |                  |   |  |  |                                   |  |
|            | Gmina miejska: <i>Urban gmina:</i>                    |                       |                  |   |  |  |                                   |  |
| 11         | Gostynin .....  | 58854,9               | 27310,4          | 293,9   | 10721,4  | 9691,6   | 52,7                              | 613,3  |
|            | Gminy wiejskie: <i>Rural gminas:</i>                  |                       |                  |   |  |  |                                   |  |
| 12         | Gostynin .....  | 32167,1               | 10010,3          | 28,5  | 3731,6   | 2748,6   | 667,6                             | 454,6  |
| 13         | Pacyna .....  | 10160,4               | 2955,8           | 2,3   | 831,4  | 269,5  | 862,2                             | 18,6   |
| 14         | Sanniki.....  | 17725,3               | 5126,7           | 17,6  | 1569,9   | 1255,2   | 648,3                             | 144,3  |
| 15         | Szczawin Kościelny .....                              | 14858,1               | 3976,2           | 5,2   | 1031,0   | 648,7  | 603,5                             | 78,8   |
|            | <b>Powiat mławski</b>                                 |                       |                  |   |  |  |                                   |  |
|            | Gmina miejska: <i>Urban gmina:</i>                    |                       |                  |   |  |  |                                   |  |
| 16         | Mława .....   | 80941,1               | 49785,2          | 1313,8  | 20025,0  | 14836,5  | 125,6                             | 1569,7   |
|            | Gminy wiejskie: <i>Rural gminas:</i>                  |                       |                  |   |  |  |                                   |  |
| 17         | Dzierzgowo .....                                      | 11116,1               | 2233,0           | 5,0   | 606,3  | 375,2  | 412,5                             | 81,4   |
| 18         | Lipowiec Kościelny .....                              | 14030,6               | 2374,1           | 3,1   | 1018,9   | 556,5  | 279,2                             | 98,2   |
| 19         | Radzanów .....  | 11775,5               | 3172,7           | 2,6   | 1543,2   | 339,8  | 112,3                             | 168,7  |
| 20         | Strzegowo .....                                       | 29799,1               | 9081,6           | 26,6  | 2164,6   | 3173,5   | 503,5                             | 143,9  |
| 21         | Stupsk .....  | 13688,0               | 3114,2           | 0,2   | 1191,5   | 748,9  | 416,6                             | 146,5  |
| 22         | Szreńsk .....   | 12807,0               | 2671,8           | 22,9  | 1168,7   | 704,1  | 263,6                             | 49,3   |
| 23         | Szydłowo .....  | 12861,0               | 3409,3           | 175,6   | 1022,0   | 993,0  | 383,6                             | 255,5  |
| 24         | Wieczfnia Kościelna.....                              | 16128,3               | 6645,8           | 30,7  | 982,0  | 1910,5   | 307,7                             | 372,5  |
| 25         | Wiśniewo .....  | 15524,9               | 4161,3           | 14,9  | 1178,9   | 878,3  | 560,9                             | 112,6  |
|            | <b>Powiat płocki</b>                                  |                       |                  |   |  |  |                                   |  |
|            | Gminy miejsko-wiejskie:<br><i>Urban-rural gminas:</i> |                       |                  |   |  |  |                                   |  |
| 26         | Drobin .....  | 30430,5               | 6778,8           | 78,6  | 2235,4   | 1484,1   | 961,7                             | 91,5   |
| 27         | Gąbin.....  | 35327,1               | 11723,9          | 20,9  | 4627,6   | 3200,1   | 800,7                             | 476,6  |
| 28         | Wyszogród .....                                       | 17651,6               | 5662,8           | 63,8  | 1921,8   | 1687,9   | 586,3                             | 75,8   |

dochodach i wydatkach powiatów i miast na prawach powiatu.

ded in revenue and expenditure of powiats and cities with powiat status.

| Own revenue  |                                    |  |  | Dotacje ogółem<br>Total allocations |  |                     | Subwencja ogólna<br>z budżetu państwa<br>General subsidy<br>from the state budget |  | Lp.<br>No. |
|--|------------------------------------|--|--|-------------------------------------|--|---------------------|---|--|------------|
| of which   |                                    |  |  | razem<br>total                      | w tym dotacje celowe z budżetu<br>państwa na zadania<br>of which appropriated allocations<br>from the state budget for |                     | razem<br>total  | w tym<br>część<br>oświatowa<br>of which<br>educational<br>part |            |
| podatek od<br>czynności<br>cywilno-<br>prawnych<br>tax on civil law<br>transaction | opłata<br>skarbową<br>treasury fee | dochody<br>z majątku<br>revenue from<br>property | wpływ<br>z usług<br>revenue from<br>services |                                     | z zakresu<br>administracji<br>rządowej<br>government<br>administration<br>tasks  | własne<br>own tasks |   |  |            |
| in thous. zł   |                                    |  |  |                                     |  |                     |   |  |            |
| 115759,6   | 25895,7                            | 310106,6   | 199040,6                                     | 1931412,8                           | 937806,0   | 239487,3            | 2969013,4   | 2237872,5  | 1          |
| 1601,8   | 830,1                              | 9152,6   | 1233,8                                       | 31599,3                             | 11343,5  | 2675,3              | 27229,5   | 26062,7  | 2          |
| 101,4  | 42,4                               | 199,1  | 270,3  | 20768,7                             | 3457,5   | 489,1               | 7958,0  | 6815,0   | 3          |
| 199,2  | 38,7                               | 258,1  | —  | 7257,7                              | 2793,1   | 445,9               | 3527,8  | 2630,1   | 4          |
| 35,1   | 19,8                               | 259,7  | —  | 4134,0                              | 2080,1   | 410,3               | 5839,6  | 3704,7   | 5          |
| 77,0   | 21,4                               | 93,1   | 542,7  | 8422,2                              | 1875,3   | 215,5               | 5304,6  | 3349,7   | 6          |
| 38,9   | 17,5                               | 411,4  | 400,4  | 3217,1                              | 1767,4   | 820,5               | 7058,4  | 3780,8   | 7          |
| 101,6  | 30,1                               | 108,1  | 5,4  | 3133,7                              | 2206,1   | 423,8               | 6154,6  | 4420,4   | 8          |
| 74,3   | 23,8                               | 81,8   | 64,1   | 3833,2                              | 2200,4   | 463,0               | 5314,9  | 4347,5   | 9          |
| 104,6  | 46,8                               | 162,6  | 318,4  | 3247,7                              | 2626,3   | 409,1               | 10980,4   | 7067,6   | 10         |
| 475,4  | 322,2                              | 944,3  | 2058,8                                       | 19796,9                             | 3692,7   | 1882,5              | 11747,6   | 11556,5  | 11         |
| 338,7  | 37,9                               | 212,5  | 24,3   | 7508,3                              | 4680,8   | 2050,5              | 14648,6   | 8960,2   | 12         |
| 73,8   | 18,2                               | 121,2  | 355,0  | 2624,1                              | 1622,2   | 327,1               | 4580,6  | 2204,5   | 13         |
| 136,7  | 19,6                               | 197,8  | 756,0  | 4299,3                              | 2836,3   | 697,6               | 8299,2  | 4860,0   | 14         |
| 66,1   | 18,6                               | 134,0  | 509,6  | 3444,2                              | 2065,2   | 1065,4              | 7437,6  | 4150,0   | 15         |
| 1116,5   | 460,6                              | 5819,9   | 1260,0                                       | 13797,3                             | 9792,1   | 2291,6              | 17358,7   | 17192,9  | 16         |
| 34,0   | 15,3                               | 93,9   | 49,7   | 3691,6                              | 2633,0   | 341,8               | 5191,5  | 2880,1   | 17         |
| 63,5   | 11,6                               | 68,3   | 1,8  | 3753,4                              | 2386,0   | 439,1               | 7903,1  | 4306,6   | 18         |
| 90,2   | 18,2                               | 549,2  | 46,0   | 2667,7                              | 1724,3   | 441,5               | 5935,1  | 3623,4   | 19         |
| 93,9   | 29,9                               | 502,4  | 989,2  | 10739,5                             | 3859,1   | 661,0               | 9978,0  | 6918,9   | 20         |
| 53,3   | 18,1                               | 62,6   | 18,9   | 3118,0                              | 2719,8   | 388,3               | 7455,8  | 4344,8   | 21         |
| 31,5   | 16,3                               | 43,4   | 105,6  | 3349,3                              | 2702,5   | 297,1               | 6786,0  | 3826,7   | 22         |
| 55,0   | 18,3                               | 54,9   | —  | 3250,8                              | 2564,7   | 316,3               | 6200,9  | 3799,4   | 23         |
| 74,9   | 18,3                               | 114,7  | 28,1   | 3843,3                              | 2477,5   | 327,5               | 5639,2  | 4022,3   | 24         |
| 78,7   | 15,2                               | 453,8  | 72,2   | 3195,3                              | 2582,5   | 372,8               | 8168,3  | 4521,1   | 25         |
| 96,6   | 39,5                               | 534,3  | 229,9  | 11455,0                             | 3886,3   | 818,8               | 12196,7   | 7986,8   | 26         |
| 228,2  | 38,5                               | 645,2  | 351,6  | 10836,8                             | 4138,5   | 2742,6              | 12766,4   | 9699,9   | 27         |
| 64,1   | 22,3                               | 329,2  | 188,8  | 5401,5                              | 2253,8   | 656,6               | 6587,3  | 4259,4   | 28         |

TABL. 1 (81). DOCHODY BUDŻETÓW GMIN WEDŁUG RODZAJÓW W 2012 R. (cd.)  
 REVENUE OF GMINAS BUDGETS BY TYPE IN 2012 (cont.)

| Lp.<br>No.                               | WYSZCZEGÓLNIENIE<br>SPECIFICATION | Ogółem<br>Grand total | Dochody własne |   |  |  |                                   | w tym   |           |  |
|--|-----------------------------------|-----------------------|----------------|---|--|--|-----------------------------------|---|-----------|--|
|  |                                   |                       | razem<br>total | udział w<br>podatku<br>dochodowym<br>od osób<br>prawnych<br>share in<br>corporate<br>income tax | udział w<br>podatku<br>dochodowym<br>od osób<br>fizycznych<br>share in<br>personal<br>income tax | podatek od<br>nieruchomości<br>tax on real<br>estate | podatek rolny<br>agricultural tax | podatek od<br>środków<br>transportowych<br>tax on means<br>of transport |           |  |
|  |                                   |                       |                |   |  |  |                                   |   | w tys. zł |  |
| <b>PODREGION (SUBREGION)</b>             |                                   |                       |                |   |  |  |                                   |   |           |  |
| <b>CIECHANOWSKO-PŁOCKI (cd.) (cont.)</b> |                                   |                       |                |   |  |  |                                   |   |           |  |
| <b>Powiat płocki (dok.) (cont.)</b>      |                                   |                       |                |   |  |  |                                   |   |           |  |
| Gminy wiejskie: <i>Rural gminas:</i>     |                                   |                       |                |   |  |  |                                   |   |           |  |
| 1  | Bielsk .....                      | 24567,3               | 9062,6         | 82,1  | 3198,8   | 2502,0   | 929,6                             | 116,8   |           |  |
| 2  | Bodzanów .....                    | 25279,4               | 7786,3         | 23,3  | 2835,5   | 2237,5   | 1074,3                            | 84,8  |           |  |
| 3  | Brudzeń Duży .....                | 22325,5               | 5702,7         | 4,3   | 2480,3   | 1390,1   | 769,1                             | 175,9   |           |  |
| 4  | Bulkowo .....                     | 18039,3               | 4337,7         | 6,0   | 1157,5   | 982,2  | 1100,0                            | 76,2  |           |  |
| 5  | Łąck .....                        | 15530,1               | 8405,0         | 15,6  | 2226,7   | 3309,9   | 89,0                              | 98,1  |           |  |
| 6  | Mała Wieś .....                   | 17100,1               | 4738,4         | 28,0  | 1688,2   | 1359,9   | 774,8                             | 71,2  |           |  |
| 7  | Nowy Duninów .....                | 11677,7               | 4046,2         | 5,6   | 1345,4   | 1358,8   | 45,7                              | 41,9  |           |  |
| 8  | Radzanowo .....                   | 22817,7               | 9990,4         | 280,1   | 3556,2   | 2824,7   | 1062,5                            | 208,1   |           |  |
| 9  | Ślubice .....                     | 18352,3               | 3563,6         | 6,9   | 1000,7   | 756,9  | 373,5                             | 188,8   |           |  |
| 10                                       | Ślupno .....                      | 35340,0               | 25361,9        | 810,4   | 7336,7   | 13899,9  | 343,1                             | 200,8   |           |  |
| 11                                       | Stara Biała .....                 | 38032,5               | 22023,1        | 120,9   | 6114,6   | 11612,7  | 674,7                             | 280,6   |           |  |
| 12                                       | Starożyby .....                   | 30299,6               | 6755,8         | 25,5  | 1810,3   | 1324,6   | 766,7                             | 97,3  |           |  |
| <b>Powiat płoński</b>                    |                                   |                       |                |   |  |  |                                   |   |           |  |
| Gminy miejskie: <i>Urban gminas:</i>     |                                   |                       |                |   |  |  |                                   |   |           |  |
| 13                                       | Płońsk .....                      | 61854,9               | 39158,1        | 858,8   | 16873,1  | 11133,3  | 72,6                              | 594,4   |           |  |
| 14                                       | Raciąż .....                      | 15724,5               | 5043,6         | 152,5   | 1875,2   | 1499,9   | 30,1                              | 110,4   |           |  |
| Gminy wiejskie: <i>Rural gminas:</i>     |                                   |                       |                |   |  |  |                                   |   |           |  |
| 15                                       | Baboszewo .....                   | 27971,8               | 11388,3        | 75,5  | 2311,8   | 1340,8   | 897,4                             | 210,6   |           |  |
| 16                                       | Czerwińsk nad Wisłą .....         | 23706,0               | 6206,4         | 18,6  | 1664,4   | 481,0  | 1311,0                            | 124,2   |           |  |
| 17                                       | Dzierżanina .....                 | 10148,2               | 2707,3         | 7,8   | 731,6  | 704,3  | 766,1                             | 31,3  |           |  |
| 18                                       | Joniec .....                      | 6360,6                | 2355,9         | 1,0   | 701,2  | 1093,4   | 219,9                             | 15,1  |           |  |
| 19                                       | Naruszewo .....                   | 19412,0               | 5485,4         | 13,6  | 1623,9   | 1721,0   | 1304,8                            | 64,0  |           |  |
| 20                                       | Nowe Miasto .....                 | 13003,7               | 4409,0         | 14,5  | 2082,3   | 974,4  | 244,0                             | 45,0  |           |  |
| 21                                       | Płońsk .....                      | 21695,1               | 8083,9         | 21,8  | 2201,1   | 2669,8   | 931,4                             | 144,5   |           |  |
| 22                                       | Raciąż .....                      | 24393,3               | 7850,1         | 7,2   | 1756,6   | 4064,3   | 921,2                             | 143,8   |           |  |
| 23                                       | Sochocin .....                    | 15180,9               | 4960,1         | 13,2  | 2116,8   | 1470,6   | 257,9                             | 126,8   |           |  |
| 24                                       | Zaluski .....                     | 17832,7               | 7701,9         | 42,0  | 2130,1   | 3116,2   | 1012,2                            | 96,8  |           |  |
| <b>Powiat sierpecki</b>                  |                                   |                       |                |   |  |  |                                   |   |           |  |
| Gmina miejska: <i>Urban gmina:</i>       |                                   |                       |                |   |  |  |                                   |   |           |  |
| 25                                       | Sierpc .....                      | 45687,3               | 26584,5        | 723,0   | 11492,0  | 8368,4   | 62,3                              | 877,9   |           |  |
| Gminy wiejskie: <i>Rural gminas:</i>     |                                   |                       |                |   |  |  |                                   |   |           |  |
| 26                                       | Gozdowo .....                     | 18367,2               | 5132,3         | 1,5   | 1396,7   | 1556,3   | 699,7                             | 49,7  |           |  |
| 27                                       | Mochowo .....                     | 22857,7               | 7907,3         | 6,9   | 1374,0   | 2174,7   | 576,2                             | 43,0  |           |  |
| 28                                       | Rościszewo .....                  | 14694,9               | 3530,9         | 0,6   | 649,7  | 463,0  | 268,2                             | 10,0  |           |  |
| 29                                       | Sierpc .....                      | 21662,6               | 7581,4         | 14,4  | 2039,4   | 2927,1   | 551,5                             | 431,8   |           |  |
| 30                                       | Szczutowo .....                   | 12970,1               | 2855,7         | 2,1   | 773,2  | 821,7  | 92,2                              | 41,3  |           |  |
| 31                                       | Zawidz .....                      | 22015,1               | 4952,3         | 3,7   | 1206,1   | 2555,9   | 686,2                             | 58,2  |           |  |

| <i>Own revenue</i>   |   |  |  | <i>Dotacje ogółem<br/>Total allocations</i> |  |                             | <i>Subwencja ogólna<br/>z budżetu państwa<br/>General subsidy<br/>from the state budget</i> |  | <i>Lp.<br/>/No.</i> |
|--|---|--|--|---|--|-----------------------------|---|--|---------------------|
| <i>of which</i>  |   |  |  | <i>razem<br/>total</i>                      | <i>w tym dotacje celowe z budżetu<br/>państwa na zadania<br/>of which appropriated allocations<br/>from the state budget for</i> |                             | <i>razem<br/>total</i>  | <i>w tym<br/>część<br/>oświatowa<br/>of which<br/>educational<br/>part</i> |                     |
| <i>podatek od<br/>czynności<br/>cywilno-<br/>prawnych<br/>tax on civil law<br/>transaction</i> | <i>opłata<br/>skarbową<br/>treasury fee</i> | <i>dochody<br/>z majątku<br/>revenue from<br/>property</i> | <i>wpływ<br/>z usług<br/>revenue from<br/>services</i> |   | <i>z zakresu<br/>administracji<br/>rządowej<br/>government<br/>administration<br/>tasks</i>                                      | <i>własne<br/>own tasks</i> |   |  |                     |
|  |   |  |  |   |  |                             |   |  |                     |
| <i>in thous. zł</i>  |   |  |  |   |  |                             |   |  |                     |
| 104,8  | 27,9  | 374,5  | 1169,5   | 4407,1                                      | 3388,3   | 588,4                       | 11097,6   | 7828,3   | 1                   |
| 79,3   | 31,0  | 85,6   | 546,8  | 7204,4                                      | 3229,2   | 610,7                       | 10288,7   | 6611,4   | 2                   |
| 98,8   | 26,8  | 165,7  | 5,8  | 6056,5                                      | 2866,7   | 514,3                       | 10566,3   | 7337,2   | 3                   |
| 44,2   | 20,3  | 88,6   | 614,4  | 4376,6                                      | 2833,5   | 671,0                       | 9324,9  | 5482,7   | 4                   |
| 554,7  | 18,3  | 159,1  | 1303,0   | 2309,8                                      | 1446,1   | 295,4                       | 4815,4  | 4228,1   | 5                   |
| 68,1   | 20,1  | 244,9  | 61,4   | 3597,2                                      | 2557,9   | 429,0                       | 8764,5  | 5998,4   | 6                   |
| 70,2   | 15,9  | 302,3  | 486,3  | 2820,5                                      | 1543,9   | 381,7                       | 4811,0  | 2690,3   | 7                   |
| 168,8  | 26,1  | 224,4  | 897,6  | 6238,2                                      | 2573,1   | 456,2                       | 6589,1  | 4719,4   | 8                   |
| 37,8   | 12,8  | 166,9  | 602,9  | 8551,4                                      | 2319,0   | 1666,9                      | 6237,3  | 3780,2   | 9                   |
| 354,4  | 22,2  | 201,9  | 1067,4   | 5632,7                                      | 2219,2   | 1629,3                      | 4345,5  | 3971,9   | 10                  |
| 336,4  | 39,4  | 348,2  | 1022,4   | 7571,8                                      | 3230,5   | 537,5                       | 8437,6  | 7968,9   | 11                  |
| 125,7  | —   | 92,8   | 701,8  | 11459,9                                     | 3681,9   | 704,7                       | 12083,9   | 7804,6   | 12                  |
| 691,8  | 524,0                                       | 2408,9   | 1742,0   | 8381,8                                      | 5160,6   | 1086,5                      | 14315,0   | 14126,4  | 13                  |
| 70,3   | 27,1  | 432,3  | 274,1  | 3529,3                                      | 1984,2   | 1129,0                      | 7151,7  | 5780,8   | 14                  |
| 98,7   | 29,2  | 179,6  | 1302,9   | 3932,0                                      | 3395,2   | 353,5                       | 12651,4   | 8156,2   | 15                  |
| 92,2   | 38,3  | 287,2  | 817,2  | 5651,5                                      | 3005,1   | 369,6                       | 11848,1   | 6894,8   | 16                  |
| 26,8   | 7,1   | 91,7   | 138,8  | 2023,6                                      | 1640,5   | 349,4                       | 5417,3  | 2991,7   | 17                  |
| 88,9   | 17,4  | 68,3   | 6,4  | 1205,0                                      | 921,8  | 152,4                       | 2799,8  | 1783,9   | 18                  |
| 66,1   | 26,4  | 243,3  | —  | 4534,3                                      | 2707,6   | 530,5                       | 9392,3  | 5610,3   | 19                  |
| 112,0  | 22,3  | 106,4  | 152,8  | 2148,0                                      | 1797,3   | 196,1                       | 6446,6  | 4080,9   | 20                  |
| 141,2  | 26,3  | 98,1   | 404,6  | 7154,2                                      | 2631,8   | 307,2                       | 6457,1  | 3693,5   | 21                  |
| 80,2   | 20,2  | 72,7   | 50,6   | 7244,8                                      | 4166,8   | 860,7                       | 9298,4  | 6797,2   | 22                  |
| 86,5   | 27,7  | 97,4   | 118,6  | 2831,3                                      | 2144,4   | 427,8                       | 7389,5  | 4609,0   | 23                  |
| 99,4   | 26,2  | 108,0  | 297,9  | 2792,8                                      | 1994,4   | 226,3                       | 7337,9  | 6149,3   | 24                  |
| 655,1  | 329,3                                       | 1617,7   | 637,1  | 9491,1                                      | 6489,9   | 1452,2                      | 9611,7  | 9243,1   | 25                  |
| 53,0   | 25,6  | 178,3  | 750,2  | 4704,7                                      | 2730,2   | 756,9                       | 8530,1  | 5577,2   | 26                  |
| 85,4   | 25,2  | 124,9  | 516,4  | 5809,6                                      | 3303,3   | 1549,3                      | 9140,7  | 6130,2   | 27                  |
| 45,0   | 21,2  | 433,7  | 438,3  | 4120,0                                      | 2599,3   | 769,1                       | 7044,0  | 3494,3   | 28                  |
| 90,9   | 13,8  | 41,3   | 638,6  | 5533,2                                      | 3628,9   | 953,6                       | 8548,0  | 6272,9   | 29                  |
| 69,5   | 14,4  | 105,2  | 502,2  | 3374,3                                      | 2483,1   | 706,8                       | 6740,1  | 3807,6   | 30                  |
| 49,3   | 28,1  | 83,1   | 47,6   | 6261,3                                      | 4559,8   | 632,4                       | 10801,5   | 7366,5   | 31                  |

TABL. 1 (81). DOCHODY BUDŻETÓW GMIN WEDŁUG RODZAJÓW W 2012 R. (cd.)  
 REVENUE OF GMINAS BUDGETS BY TYPE IN 2012 (cont.)

| Lp.<br>No.                    | WYSZCZEGÓLNIENIE<br>SPECIFICATION | Ogółem<br>Grand total | Dochody własne |   |  |  |                                   |   |
|-------------------------------|-----------------------------------|-----------------------|----------------|---|--|--|-----------------------------------|---|
|                               |                                   |                       | razem<br>total | udział w<br>podatku<br>dochodowym<br>od osób<br>prawnych<br>share in<br>corporate<br>income tax | udział w<br>podatku<br>dochodowym<br>od osób<br>fizycznych<br>share in<br>personal<br>income tax | podatek od<br>nieruchomości<br>tax on real<br>estate | podatek rolny<br>agricultural tax | podatek od<br>środków<br>transportowych<br>tax on means<br>of transport |
|                               |                                   |                       |                |   |  |  |                                   |   |
| w tys. zł                     |                                   |                       |                |   |  |  |                                   |   |
| <b>PODREGION (SUBREGION)</b>  |                                   |                       |                |   |  |  |                                   |   |
| <b>CIECHANOWSKO-PŁOCKI</b>    |                                   |                       |                |   |  |  |                                   |   |
| <b>(dok.) (cont.)</b>         |                                   |                       |                |   |  |  |                                   |   |
| <b>Powiat żuromiński</b>      |                                   |                       |                |   |  |  |                                   |   |
| Gminy miejsko-wiejskie:       |                                   |                       |                |   |  |  |                                   |   |
| Urban-rural gminas:           |                                   |                       |                |   |  |  |                                   |   |
| 1                             | Bieżeń .....                      | 14968,5               | 4104,8         | 28,8  | 1504,7   | 1034,1   | 338,1                             | 85,7  |
| 2                             | Żuromin .....                     | 37375,2               | 14408,5        | 213,0   | 5775,0   | 3433,3   | 474,9                             | 245,9   |
| Gminy wiejskie: Rural gminas: |                                   |                       |                |   |  |  |                                   |   |
| 3                             | Kuczbork-Osada .....              | 13980,5               | 2873,8         | 9,8   | 1023,3   | 941,3  | 298,2                             | 11,8  |
| 4                             | Lubowidz .....                    | 23768,5               | 8272,8         | 3,2   | 1590,5   | 1183,0   | 132,5                             | 87,7  |
| 5                             | Lutocin .....                     | 12994,4               | 1992,8         | 2,1   | 804,3  | 370,2  | 313,3                             | 51,0  |
| 6                             | Siemiątkowo .....                 | 11959,0               | 2408,2         | -0,1  | 712,7  | 575,3  | 108,3                             | 29,3  |
| <b>PODREGION (SUBREGION)</b>  |                                   |                       |                |   |  |  |                                   |   |
| <b>OSTROŁĘCKO-SIEDLECKI</b>   |                                   |                       |                |   |  |  |                                   |   |
| <b>Powiat łosicki</b>         |                                   |                       |                |   |  |  |                                   |   |
| Gmina miejsko-wiejska:        |                                   |                       |                |   |  |  |                                   |   |
| Urban-rural gmina:            |                                   |                       |                |   |  |  |                                   |   |
| 7                             | Łosice .....                      | 26547,9               | 13267,9        | 277,3   | 4834,3   | 3496,5   | 801,2                             | 1114,3  |
| Gminy wiejskie: Rural gminas: |                                   |                       |                |   |  |  |                                   |   |
| 8                             | Huszwil .....                     | 8698,1                | 2782,2         | 36,3  | 472,7  | 638,6  | 646,2                             | 73,9  |
| 9                             | Olszanka .....                    | 10249,1               | 2629,2         | 7,2   | 623,2  | 187,5  | 394,5                             | 326,9   |
| 10                            | Platerów .....                    | 16856,0               | 4090,6         | 7,2   | 1021,9   | 532,7  | 610,4                             | 59,3  |
| 11                            | Sarnaki .....                     | 15546,5               | 6484,7         | 213,7   | 1310,1   | 3044,3   | 394,0                             | 20,2  |
| 12                            | Stara Kornica .....               | 14930,7               | 4356,2         | 13,9  | 954,8  | 690,8  | 622,1                             | 198,2   |
| <b>Powiat makowski</b>        |                                   |                       |                |   |  |  |                                   |   |
| Gmina miejska: Urban gmina:   |                                   |                       |                |   |  |  |                                   |   |
| 13                            | Maków Mazowiecki .....            | 27645,9               | 15069,1        | 275,2   | 5734,9   | 3443,0   | 68,2                              | 441,8   |
| Gmina miejsko-wiejska:        |                                   |                       |                |   |  |  |                                   |   |
| Urban-rural gmina:            |                                   |                       |                |   |  |  |                                   |   |
| 14                            | Różan .....                       | 21301,9               | 14277,9        | 62,1  | 1524,9   | 2460,7   | 122,8                             | 157,3   |
| Gminy wiejskie: Rural gminas: |                                   |                       |                |   |  |  |                                   |   |
| 15                            | Czerwonka .....                   | 8260,1                | 3338,7         | 0,7   | 445,5  | 2017,7   | 174,8                             | 51,6  |
| 16                            | Karniewo .....                    | 15117,2               | 3842,3         | 5,6   | 1205,5   | 496,8  | 1245,7                            | 123,9   |
| 17                            | Krasnosielc .....                 | 20136,7               | 4278,4         | 13,0  | 1278,0   | 875,2  | 343,2                             | 135,7   |
| 18                            | Młynarze .....                    | 5451,4                | 2001,8         | 1,5   | 411,8  | 1045,5   | 124,5                             | 119,1   |
| 19                            | Plonawy-Bramura .....             | 21188,4               | 5689,7         | 7,7   | 1524,6   | 2243,5   | 691,7                             | 79,1  |
| 20                            | Rzewnie .....                     | 7940,7                | 2874,4         | -2,6  | 897,7  | 1010,7   | 144,3                             | 136,7   |
| 21                            | Sypniewo .....                    | 10226,0               | 2801,3         | 7,3   | 800,0  | 483,7  | 476,1                             | 197,7   |
| 22                            | Szelków .....                     | 12083,9               | 3000,3         | 5,7   | 956,6  | 626,5  | 645,9                             | 48,7  |
| <b>Powiat ostrołęcki</b>      |                                   |                       |                |   |  |  |                                   |   |
| Gmina miejsko-wiejska:        |                                   |                       |                |   |  |  |                                   |   |
| Urban-rural gmina:            |                                   |                       |                |   |  |  |                                   |   |
| 23                            | Myszyniec .....                   | 46969,6               | 6951,4         | 46,5  | 2470,9   | 1129,2   | 148,4                             | 266,6   |

| Own revenue  |                                    |  |   | Dotacje ogółem<br>Total allocations |  |                     | Subwencja ogólna<br>z budżetu państwa<br>General subsidy<br>from the state budget |  | Lp.<br>No. |
|--|------------------------------------|--|---|-------------------------------------|--|---------------------|---|--|------------|
| of which   |                                    |  |   | razem<br>total                      | w tym dotacje celowe z budżetu<br>państwa na zadania<br>of which appropriated allocations<br>from the state budget for |                     | razem<br>total  | w tym<br>część<br>oświatowa<br>of which<br>educational<br>part |            |
| podatek od<br>czynności<br>cywilno-<br>prawnych<br>tax on civil law<br>transaction | opłata<br>skarbową<br>treasury fee | dochody<br>z majątku<br>revenue from<br>property | wpływy<br>z usług<br>revenue from<br>services |                                     | z zakresu<br>administracji<br>rządowej<br>government<br>administration<br>tasks  | własne<br>own tasks |   |  |            |
|  |                                    |  |   |                                     |  |                     |   |  |            |
| in thous. zł   |                                    |  |   |                                     |  |                     |   |  |            |
| 97,0   | 37,3                               | 344,3  | 369,1   | 3497,5                              | 2662,2   | 476,7               | 7366,2  | 4638,0   | 1          |
| 399,2  | 266,2                              | 1321,1   | 439,7   | 8787,4                              | 5152,0   | 889,2               | 14179,3   | 8757,2   | 2          |
| 51,1   | 20,7                               | 62,5   | 106,6   | 3598,1                              | 2330,5   | 306,3               | 7508,6  | 4380,8   | 3          |
| 73,0   | 138,9                              | 204,3  | 532,3   | 4602,2                              | 3881,4   | 555,1               | 10893,6   | 5972,7   | 4          |
| 94,5   | 18,8                               | 98,1   | 79,1  | 3011,5                              | 2188,0   | 178,2               | 7990,0  | 4152,6   | 5          |
| 35,9   | 10,8                               | 265,9  | 473,7   | 3661,3                              | 2215,9   | 346,0               | 5889,5  | 3061,2   | 6          |
| 213,4  | 214,4                              | 699,7  | 232,3   | 4602,1                              | 2954,2   | 581,0               | 8677,9  | 6967,6   | 7          |
| 19,2   | 13,2                               | 104,6  | 20,1  | 1900,2                              | 1270,9   | 357,4               | 4015,7  | 2366,2   | 8          |
| 25,4   | 10,1                               | 40,9   | 441,3   | 3014,9                              | 1530,5   | 183,0               | 4605,0  | 2634,2   | 9          |
| 55,8   | 13,6                               | 103,6  | 179,1   | 5686,5                              | 2204,7   | 318,3               | 7078,9  | 3718,7   | 10         |
| 70,7   | 20,1                               | 184,8  | 541,8   | 4147,8                              | 1923,3   | 324,3               | 4914,0  | 3894,8   | 11         |
| 36,2   | 18,8                               | 163,6  | 610,5   | 3129,7                              | 2105,0   | 361,2               | 7444,8  | 4148,5   | 12         |
| 217,3  | 284,1                              | 2212,2   | 1178,5  | 5323,3                              | 3060,0   | 1737,8              | 7253,6  | 6523,8   | 13         |
| 160,3  | 19,6                               | 170,6  | 326,3   | 2852,6                              | 1868,6   | 652,5               | 4171,4  | 3556,4   | 14         |
| 35,5   | 9,2                                | 48,5   | 211,5   | 2388,4                              | 1679,8   | 343,7               | 2533,0  | 1854,9   | 15         |
| 43,2   | 15,0                               | 120,2  | 71,2  | 3859,4                              | 2553,8   | 1079,1              | 7415,5  | 4102,9   | 16         |
| 37,5   | 19,7                               | 150,1  | 309,3   | 5013,0                              | 3861,6   | 784,6               | 10845,3   | 5967,9   | 17         |
| 52,8   | 5,4                                | 45,0   | 90,6  | 1382,8                              | 919,8  | 113,6               | 2066,8  | 1592,7   | 18         |
| 100,9  | 17,0                               | 52,9   | 519,7   | 8194,3                              | 2557,6   | 494,4               | 7304,4  | 4514,3   | 19         |
| 106,2  | 8,3                                | 56,1   | 156,3   | 1899,2                              | 1426,2   | 284,3               | 3167,1  | 2485,6   | 20         |
| 46,4   | 16,1                               | 59,9   | 229,6   | 2276,9                              | 1670,3   | 235,8               | 5147,9  | 3032,1   | 21         |
| 97,4   | 12,7                               | 17,8   | 72,6  | 4609,1                              | 1869,6   | 342,7               | 4474,5  | 2366,4   | 22         |
| 126,4  | 43,8                               | 496,7  | 84,3  | 23112,9                             | 6116,4   | 858,4               | 16905,4   | 10246,5  | 23         |

TABL. 1 (81). DOCHODY BUDŻETÓW GMIN WEDŁUG RODZAJÓW W 2012 R. (cd.)  
 REVENUE OF GMINAS BUDGETS BY TYPE IN 2012 (cont.)

| Lp.<br>No.  | WYSZCZEGÓLNIENIE<br>SPECIFICATION | Ogółem<br>Grand total | Dochody własne |   |  |  |                                   |   |
|---|-----------------------------------|-----------------------|----------------|---|--|--|-----------------------------------|---|
|   |                                   |                       | razem<br>total | udział w<br>podatku<br>dochodowym<br>od osób<br>prawnych<br>share in<br>corporate<br>income tax | udział w<br>podatku<br>dochodowym<br>od osób<br>fizycznych<br>share in<br>personal<br>income tax | podatek od<br>nieruchomości<br>tax on real<br>estate | podatek rolny<br>agricultural tax | podatek od<br>środków<br>transportowych<br>tax on means<br>of transport |
|   |                                   |                       |                |   |  |  |                                   |   |
| w tys. zł   |                                   |                       |                |   |  |  |                                   |   |
| <b>PODREGION (SUBREGION)</b>                        |                                   |                       |                |   |  |  |                                   |   |
| <b>OSTROŁĘCKO-SIEDLECKI</b>                         |                                   |                       |                |   |  |  |                                   |   |
| <b>(cd.) (cont.)</b>                                |                                   |                       |                |   |  |  |                                   |   |
| <b>Powiat ostrołęcki (dok.) (cont.)</b>             |                                   |                       |                |   |  |  |                                   |   |
| Gminy wiejskie: <i>Rural gminas:</i>                |                                   |                       |                |   |  |  |                                   |   |
| 1   | Baranowo .....                    | 24756,3               | 6021,0         | 25,7  | 1320,8   | 1021,8   | 193,7                             | 89,4  |
| 2   | Czarnia .....                     | 9223,3                | 2329,6         | 3,1   | 523,6  | 293,0  | 22,5                              | 154,8   |
| 3   | Czerwin .....                     | 14894,6               | 6350,9         | 6,1   | 1247,5   | 3401,5   | 579,9                             | 280,9   |
| 4   | Goworowo .....                    | 27002,4               | 5930,4         | 17,9  | 1940,4   | 2701,2   | 478,7                             | 146,1   |
| 5   | Kadzidło .....                    | 40445,8               | 6560,0         | 24,1  | 2722,9   | 2105,5   | 128,8                             | 141,0   |
| 6   | Lelis .....                       | 28068,4               | 8016,3         | 2,7   | 1950,8   | 2629,8   | 229,4                             | 263,3   |
| 7   | Łyse .....                        | 25553,5               | 8597,8         | 12,0  | 6322,8   | 1033,8   | 124,4                             | 94,7  |
| 8   | Olszewo-Borki .....               | 31478,7               | 9420,7         | 3,2   | 4319,8   | 2321,8   | 95,5                              | 371,1   |
| 9   | Rzekuń .....                      | 53544,5               | 40937,3        | 141,9   | 4771,9   | 4880,3   | 319,7                             | 195,0   |
| 10  | Troszyn .....                     | 15670,6               | 4482,7         | 24,5  | 1321,0   | 1227,6   | 444,3                             | 52,1  |
| <b>Powiat ostrowski</b>                             |                                   |                       |                |   |  |  |                                   |   |
| Gmina miejska: <i>Urban gmina:</i>                  |                                   |                       |                |   |  |  |                                   |   |
| 11  | Ostrów Mazowiecka .....           | 61330,5               | 34521,9        | 1174,3  | 14761,7  | 9535,5   | 91,7                              | 1302,9  |
| Gmina miejsko-wiejska:<br><i>Urban-rural gmina:</i> |                                   |                       |                |   |  |  |                                   |   |
| 12  | Brok .....                        | 7825,5                | 2916,6         | 6,6   | 1082,1   | 861,0  | 67,7                              | 25,3  |
| Gminy wiejskie: <i>Rural gminas:</i>                |                                   |                       |                |   |  |  |                                   |   |
| 13  | Andrzejewo .....                  | 13764,0               | 3679,1         | 11,1  | 756,1  | 480,7  | 869,0                             | 69,8  |
| 14  | Boguty-Pianki .....               | 8349,6                | 1716,8         | 7,5   | 504,6  | 301,8  | 469,9                             | 28,4  |
| 15  | Małkinia Górna .....              | 34807,2               | 13640,5        | 58,3  | 5387,4   | 5265,5   | 109,6                             | 222,4   |
| 16  | Nur .....                         | 8825,9                | 2539,8         | 6,2   | 1010,0   | 374,8  | 303,4                             | 78,3  |
| 17  | Ostrów Mazowiecka .....           | 36868,4               | 10515,1        | 68,8  | 3975,1   | 3488,4   | 689,4                             | 240,8   |
| 18  | Stary Lubotyń .....               | 12943,6               | 4413,8         | 9,4   | 617,0  | 1683,5   | 231,8                             | 20,5  |
| 19  | Szulborze Wielkie .....           | 5381,4                | 1106,4         | 1,5   | 404,4  | 175,7  | 259,5                             | 28,4  |
| 20  | Wąsowo .....                      | 13365,5               | 3601,0         | 19,1  | 995,6  | 794,6  | 338,4                             | 124,3   |
| 21  | Zaręby Kościelne .....            | 12585,0               | 2988,0         | 15,4  | 1473,8   | 444,8  | 343,4                             | 111,4   |
| <b>Powiat przasnyski</b>                            |                                   |                       |                |   |  |  |                                   |   |
| Gmina miejska: <i>Urban gmina:</i>                  |                                   |                       |                |   |  |  |                                   |   |
| 22  | Przasnysz .....                   | 52191,4               | 24697,9        | 541,2   | 10768,8  | 6930,8   | 265,4                             | 1263,8  |
| Gmina miejsko-wiejska:<br><i>Urban-rural gmina:</i> |                                   |                       |                |   |  |  |                                   |   |
| 23  | Chorzele .....                    | 34505,8               | 7109,0         | 365,6   | 2439,5   | 1720,1   | 584,9                             | 197,2   |
| Gminy wiejskie: <i>Rural gminas:</i>                |                                   |                       |                |   |  |  |                                   |   |
| 24  | Czernice Borowe .....             | 19680,2               | 3573,4         | 6,7   | 743,5  | 364,3  | 1360,2                            | 197,0   |
| 25  | Jednoróżec .....                  | 27648,6               | 7013,7         | 8,4   | 1301,4   | 539,2  | 265,6                             | 37,7  |
| 26  | Krasne .....                      | 14819,2               | 5169,4         | 0,7   | 777,0  | 2376,0   | 1279,3                            | 76,1  |
| 27  | Krzynowłoga Mała .....            | 14637,7               | 3822,2         | 12,1  | 974,5  | 598,6  | 440,1                             | 113,6   |
| 28  | Przasnysz .....                   | 22947,5               | 5093,4         | 5,3   | 1548,7   | 797,7  | 1040,2                            | 382,6   |
| <b>Powiat pułtuski</b>                              |                                   |                       |                |   |  |  |                                   |   |
| Gmina miejsko-wiejska:<br><i>Urban-rural gmina:</i> |                                   |                       |                |   |  |  |                                   |   |
| 29  | Pułtusk .....                     | 67913,3               | 33363,7        | 397,4   | 15544,8  | 7453,9   | 745,0                             | 775,0   |

| Own revenue  |                                    |  |   | Dotacje ogółem<br>Total allocations |  |                     | Subwencja ogólna<br>z budżetu państwa<br>General subsidy<br>from the state budget |  | Lp.<br>/No. |
|--|------------------------------------|--|---|-------------------------------------|--|---------------------|---|--|-------------|
| of which   |                                    |  |   | razem<br>total                      | w tym dotacje celowe z budżetu<br>państwa na zadania<br>of which appropriated allocations<br>from the state budget for |                     | razem<br>total  | w tym<br>część<br>oświatowa<br>of which<br>educational<br>part |             |
| podatek od<br>czynności<br>cywilno-<br>prawnych<br>tax on civil law<br>transaction | opłata<br>skarbową<br>treasury fee | dochody<br>z majątku<br>revenue from<br>property | wpływy<br>z usług<br>revenue from<br>services |                                     | z zakresu<br>administracji<br>rządowej<br>government<br>administration<br>tasks  | własne<br>own tasks |   |  |             |
|  |                                    |  |   |                                     |  |                     |   |  |             |
| in thous. zł   |                                    |  |   |                                     |  |                     |   |  |             |
| 41,5   | 18,5                               | 58,4   | 657,1   | 7519,4                              | 3407,8   | 1273,9              | 11216,0   | 6666,0   | 1           |
| 15,0   | 4,3                                | 55,6   | 11,6  | 2195,5                              | 1720,0   | 369,1               | 4698,2  | 2984,6   | 2           |
| 48,8   | 18,0                               | 245,5  | 117,8   | 3363,6                              | 2103,3   | 612,5               | 5180,1  | 4233,6   | 3           |
| 66,8   | 30,0                               | 129,4  | 6,1   | 8617,1                              | 3868,2   | 1508,8              | 12454,9   | 7338,4   | 4           |
| 125,2  | 29,6                               | 69,8   | 332,6   | 15640,6                             | 5420,7   | 923,5               | 18245,3   | 12164,3  | 5           |
| 118,4  | 18,7                               | 65,4   | 96,0  | 7821,0                              | 3857,4   | 308,0               | 12231,2   | 8001,6   | 6           |
| 123,3  | 28,7                               | 59,7   | 269,3   | 5994,1                              | 4510,5   | 1423,6              | 10961,6   | 8119,3   | 7           |
| 135,7  | 26,3                               | 73,8   | 592,4   | 9982,3                              | 3709,3   | 564,8               | 12075,7   | 8347,1   | 8           |
| 292,9  | 39,4                               | 1480,0   | 1176,5  | 4811,3                              | 3009,8   | 430,7               | 7795,9  | 6953,8   | 9           |
| 142,9  | 21,9                               | 163,6  | 117,1   | 5420,9                              | 2149,6   | 1502,6              | 5767,0  | 3778,5   | 10          |
| 564,1  | 475,4                              | 2912,3   | 821,6   | 12043,6                             | 7880,5   | 1548,7              | 14765,0   | 14620,6  | 11          |
| 43,8   | 12,9                               | 65,8   | 117,8   | 1601,1                              | 1215,6   | 266,6               | 3307,9  | 2032,5   | 12          |
| 36,9   | 16,2                               | 338,3  | 353,5   | 3376,1                              | 2357,7   | 209,3               | 6708,7  | 3394,0   | 13          |
| 57,5   | 11,6                               | 230,6  | 28,5  | 2644,6                              | 1581,5   | 160,4               | 3988,2  | 2191,9   | 14          |
| 149,5  | 30,8                               | 240,8  | 219,4   | 9096,9                              | 4086,9   | 888,3               | 12069,8   | 9779,1   | 15          |
| 58,0   | 13,4                               | 174,2  | 227,7   | 2009,5                              | 1563,6   | 309,2               | 4276,6  | 2486,9   | 16          |
| 187,1  | 21,1                               | 108,0  | 227,6   | 7994,3                              | 5858,8   | 897,0               | 18358,9   | 11983,3  | 17          |
| 33,6   | 11,8                               | 100,5  | 286,9   | 2787,2                              | 2362,6   | 262,2               | 5742,5  | 3452,4   | 18          |
| 24,3   | 4,3                                | 34,8   | 98,3  | 1716,2                              | 1333,7   | 193,3               | 2558,9  | 1325,3   | 19          |
| 37,0   | 13,6                               | 89,7   | 325,7   | 3874,3                              | 2314,9   | 572,6               | 5890,2  | 3282,4   | 20          |
| 41,4   | 10,7                               | 127,4  | 199,6   | 4441,6                              | 2495,5   | 749,1               | 5155,4  | 3229,9   | 21          |
| 481,2  | 343,3                              | 1734,7   | 89,0  | 15576,9                             | 6940,4   | 2560,6              | 11916,6   | 11731,6  | 22          |
| 105,3  | 41,3                               | 467,0  | 246,0   | 11329,5                             | 5722,4   | 1201,9              | 16067,3   | 9690,2   | 23          |
| 42,5   | 20,2                               | 236,2  | 25,7  | 10987,3                             | 2370,4   | 320,4               | 5119,6  | 2917,7   | 24          |
| 65,1   | 20,3                               | 279,9  | 781,9   | 6970,4                              | 5096,3   | 1223,7              | 13664,6   | 7681,7   | 25          |
| 32,6   | 13,4                               | 52,9   | 88,7  | 6087,4                              | 1830,7   | 281,1               | 3562,4  | 2931,6   | 26          |
| 60,6   | 14,2                               | 173,0  | 354,6   | 5583,0                              | 2557,7   | 311,6               | 5232,5  | 3213,5   | 27          |
| 80,7   | 17,0                               | 45,6   | 602,8   | 8990,1                              | 4399,8   | 1338,6              | 8864,0  | 4588,0   | 28          |
| 717,8  | 362,0                              | 2898,0   | 1671,9  | 17928,1                             | 7852,4   | 1903,5              | 16621,6   | 15122,6  | 29          |

TABL. 1 (81). DOCHODY BUDŻETÓW GMIN WEDŁUG RODZAJÓW W 2012 R. (cd.)  
 REVENUE OF GMINAS BUDGETS BY TYPE IN 2012 (cont.)

| Lp.<br>No.                            | WYSZCZEGÓLNIENIE<br>SPECIFICATION | Ogółem<br>Grand total | Dochody własne |   |  |  |                                   |   |
|---------------------------------------|-----------------------------------|-----------------------|----------------|---|--|--|-----------------------------------|---|
|                                       |                                   |                       | razem<br>total | udział w<br>podatku<br>dochodowym<br>od osób<br>prawnych<br>share in<br>corporate<br>income tax | udział w<br>podatku<br>dochodowym<br>od osób<br>fizycznych<br>share in<br>personal<br>income tax | podatek od<br>nieruchomości<br>tax on real<br>estate | podatek rolny<br>agricultural tax | podatek od<br>środków<br>transportowych<br>tax on means<br>of transport |
|                                       |                                   |                       |                |   |  |  |                                   |   |
| w tys. zł                             |                                   |                       |                |   |  |  |                                   |   |
| <b>PODREGION (SUBREGION)</b>          |                                   |                       |                |   |  |  |                                   |   |
| <b>OSTROŁĘCKO-SIEDLECKI</b>           |                                   |                       |                |   |  |  |                                   |   |
| <b>(cd.) (cont.)</b>                  |                                   |                       |                |   |  |  |                                   |   |
| <b>Powiat pułtuski (dok.) (cont.)</b> |                                   |                       |                |   |  |  |                                   |   |
| Gminy wiejskie: Rural gminas:         |                                   |                       |                |   |  |  |                                   |   |
| 1                                     | Gzy .....                         | 10454,7               | 2653,0         | 3,6   | 1197,9   | 447,9  | 774,5                             | 29,3  |
| 2                                     | Obryte.....                       | 14008,1               | 3816,8         | 5,1   | 1211,6   | 664,9  | 275,7                             | 61,6  |
| 3                                     | Pokrzywnica .....                 | 13823,1               | 4330,4         | 3,1   | 1443,6   | 1352,6   | 505,0                             | 88,5  |
| 4                                     | Świercze.....                     | 15457,6               | 5133,7         | 5,1   | 1453,0   | 513,8  | 513,5                             | 88,0  |
| 5                                     | Winnica.....                      | 14367,1               | 3717,2         | 148,9   | 1098,0   | 729,7  | 539,5                             | 47,8  |
| 6                                     | Zatory .....                      | 14162,9               | 3714,9         | 5,2   | 1210,5   | 1136,2   | 341,4                             | 72,9  |
| <b>Powiat siedlecki</b>               |                                   |                       |                |   |  |  |                                   |   |
| Gmina miejsko-wiejska:                |                                   |                       |                |   |  |  |                                   |   |
| Urban-rural gmina:                    |                                   |                       |                |   |  |  |                                   |   |
| 7                                     | Mordy .....                       | 16793,6               | 4703,6         | 8,8   | 1598,4   | 811,8  | 801,0                             | 79,8  |
| Gminy wiejskie: Rural gminas:         |                                   |                       |                |   |  |  |                                   |   |
| 8                                     | Domanice .....                    | 8559,5                | 1961,8         | 0,7   | 520,6  | 200,4  | 139,6                             | 25,6  |
| 9                                     | Korczew.....                      | 9666,2                | 2262,5         | 3,8   | 592,3  | 383,8  | 533,2                             | 23,8  |
| 10                                    | Kotuń .....                       | 24982,1               | 7250,5         | 19,2  | 2769,0   | 1673,6   | 626,8                             | 80,5  |
| 11                                    | Mokobody.....                     | 17836,0               | 4259,4         | 52,3  | 1173,8   | 646,6  | 622,6                             | 283,5   |
| 12                                    | Paprotnia.....                    | 8625,0                | 1779,2         | 4,2   | 567,1  | 249,6  | 352,9                             | 47,4  |
| 13                                    | Przesmyki.....                    | 11616,9               | 2926,3         | 6,8   | 563,1  | 270,2  | 917,3                             | 19,6  |
| 14                                    | Siedlce.....                      | 40282,0               | 19833,2        | 237,8   | 9183,3   | 5647,2   | 757,4                             | 1211,3  |
| 15                                    | Skórzec .....                     | 19073,6               | 4512,2         | 18,2  | 2236,4   | 527,7  | 418,9                             | 44,6  |
| 16                                    | Suchożebry .....                  | 16511,4               | 5491,3         | 82,0  | 1371,5   | 1534,6   | 600,9                             | 181,3   |
| 17                                    | Wiśniew .....                     | 17474,1               | 6316,4         | 15,4  | 1498,8   | 749,9  | 497,4                             | 310,3   |
| 18                                    | Wodziele .....                    | 13882,0               | 3346,8         | 6,2   | 1144,2   | 395,2  | 363,4                             | 85,1  |
| 19                                    | Zbuczyn.....                      | 32782,6               | 7024,3         | 19,3  | 2397,1   | 1122,1   | 1317,3                            | 473,9   |
| <b>Powiat sokołowski</b>              |                                   |                       |                |   |  |  |                                   |   |
| Gmina miejska: Urban gmina:           |                                   |                       |                |   |  |  |                                   |   |
| 20                                    | Sokołów Podlaski .....            | 53407,6               | 33264,0        | 709,3   | 15323,7  | 8657,9   | 110,9                             | 1011,7  |
| Gmina miejsko-wiejska:                |                                   |                       |                |   |  |  |                                   |   |
| Urban-rural gmina:                    |                                   |                       |                |   |  |  |                                   |   |
| 21                                    | Kosów Lacki .....                 | 20336,6               | 9173,0         | 17,5  | 3349,6   | 2381,2   | 724,7                             | 177,2   |
| Gminy wiejskie: Rural gminas:         |                                   |                       |                |   |  |  |                                   |   |
| 22                                    | Bielany.....                      | 10657,2               | 3087,7         | 25,6  | 970,3  | 428,6  | 652,5                             | 70,4  |
| 23                                    | Ceranów.....                      | 7280,3                | 1858,5         | 3,8   | 490,1  | 424,4  | 265,2                             | 28,6  |
| 24                                    | Jablonna Lacka .....              | 13822,2               | 4737,5         | 37,6  | 1166,5   | 1129,9   | 936,8                             | 125,7   |
| 25                                    | Repki .....                       | 19490,5               | 7029,2         | 9,0   | 1225,4   | 1717,7   | 1157,7                            | 128,8   |
| 26                                    | Sabnie .....                      | 13204,3               | 3898,8         | 4,9   | 1091,1   | 605,5  | 790,8                             | 166,9   |
| 27                                    | Sokołów Podlaski .....            | 15222,3               | 6143,2         | 22,1  | 1897,5   | 2296,5   | 914,6                             | 229,0   |
| 28                                    | Sterdyń.....                      | 11483,8               | 3993,0         | 6,7   | 1169,1   | 462,9  | 894,4                             | 86,8  |
| <b>Powiat węgrowski</b>               |                                   |                       |                |   |  |  |                                   |   |
| Gmina miejska: Urban gmina:           |                                   |                       |                |   |  |  |                                   |   |
| 29                                    | Węgrów .....                      | 40862,2               | 25336,8        | 513,0   | 10425,1  | 7279,8   | 79,8                              | 528,4   |
| Gmina miejsko-wiejska:                |                                   |                       |                |   |  |  |                                   |   |
| Urban-rural gmina:                    |                                   |                       |                |   |  |  |                                   |   |
| 30                                    | Łochów .....                      | 66362,9               | 20663,1        | 72,8  | 7199,4   | 4480,1   | 302,7                             | 315,8   |

| Own revenue  |                                    |  |   | Dotacje ogółem<br>Total allocations |  |                     | Subwencja ogólna<br>z budżetu państwa<br>General subsidy<br>from the state budget |   | Lp.<br>/No. |
|--|------------------------------------|--|---|-------------------------------------|--|---------------------|---|---|-------------|
| of which   |                                    |  |   | razem<br>total                      | w tym dotacje celowe z budżetu<br>państwa na zadania<br>of which appropriated allocations<br>from the state budget for |                     | razem<br>total  | w tym część<br>oświatowa<br>of which<br>educational<br>part |             |
| podatek od<br>czynności<br>cywilno-<br>prawnych<br>tax on civil law<br>transaction | opłata<br>skarbową<br>treasury fee | dochody<br>z majątku<br>revenue from<br>property | wpływy<br>z usług<br>revenue from<br>services |                                     | z zakresu<br>administracji<br>rządowej<br>government<br>administration<br>tasks  | własne<br>own tasks |   |   |             |
| in thous. zł   |                                    |  |   |                                     |  |                     |   |   |             |
| 36,3   | 15,3                               | 40,1   | 6,2   | 2404,5                              | 2007,4   | 377,2               | 5397,1  | 3140,8  | 1           |
| 78,9   | 18,6                               | 312,7  | 533,3   | 2896,1                              | 2253,9   | 512,1               | 7295,2  | 4232,3  | 2           |
| 157,2  | 16,9                               | 141,3  | 97,1  | 4159,7                              | 1825,4   | 428,5               | 5333,0  | 3657,2  | 3           |
| 60,6   | 11,6                               | 173,5  | 177,3   | 2683,0                              | 2008,0   | 485,5               | 7640,8  | 4627,0  | 4           |
| 62,3   | 12,5                               | 262,9  | 248,9   | 4581,7                              | 2053,9   | 472,2               | 6068,3  | 3802,4  | 5           |
| 137,6  | 21,2                               | 142,8  | 338,0   | 2615,8                              | 2104,3   | 329,6               | 7832,2  | 5151,0  | 6           |
| 82,5   | 18,4                               | 260,8  | 278,3   | 3511,2                              | 2529,6   | 559,2               | 8578,8  | 4976,6  | 7           |
| 14,7   | 4,1                                | 136,4  | 244,3   | 1821,4                              | 1328,9   | 285,6               | 4776,2  | 2564,9  | 8           |
| 26,9   | 7,6                                | 52,0   | 94,9  | 3628,7                              | 1310,4   | 1621,9              | 3775,0  | 1935,4  | 9           |
| 115,4  | 25,4                               | 96,4   | 385,6   | 5452,4                              | 2937,1   | 517,4               | 12279,1   | 7803,2  | 10          |
| 71,3   | 17,2                               | 46,0   | 398,6   | 5770,6                              | 2180,9   | 347,0               | 7806,0  | 4525,9  | 11          |
| 72,4   | 7,6                                | 71,0   | —   | 2345,5                              | 1700,2   | 196,1               | 4500,3  | 2604,7  | 12          |
| 20,1   | 10,9                               | 94,6   | —   | 3568,3                              | 1658,0   | 309,8               | 5122,4  | 2888,6  | 13          |
| 465,7  | 36,8                               | 125,2  | 574,8   | 6396,1                              | 4875,0   | 955,1               | 14052,7   | 13606,8   | 14          |
| 103,6  | 24,0                               | 177,8  | 216,0   | 4332,3                              | 3142,2   | 389,3               | 10229,1   | 5544,4  | 15          |
| 79,4   | 10,7                               | 103,5  | 199,8   | 4908,8                              | 1744,7   | 254,6               | 6111,3  | 3993,3  | 16          |
| 56,3   | 19,3                               | 669,9  | 691,4   | 2734,0                              | 2106,4   | 445,3               | 8423,7  | 4804,2  | 17          |
| 43,9   | 18,3                               | 86,4   | 282,1   | 3059,1                              | 1902,0   | 365,3               | 7476,1  | 3922,6  | 18          |
| 124,0  | 31,5                               | 503,8  | 202,9   | 8239,1                              | 4103,7   | 902,3               | 17519,2   | 11230,1   | 19          |
| 606,0  | 386,9                              | 2981,6   | 705,2   | 8235,1                              | 4561,0   | 1148,1              | 11908,5   | 11845,4   | 20          |
| 103,6  | 19,0                               | 318,0  | 22,4  | 3537,4                              | 2457,7   | 912,7               | 7626,1  | 4999,4  | 21          |
| 55,6   | 10,7                               | 237,8  | 58,6  | 2194,1                              | 1582,3   | 253,5               | 5375,5  | 2984,8  | 22          |
| 19,8   | 6,1                                | 181,0  | —   | 2300,1                              | 1094,0   | 1110,2              | 3121,7  | 1653,9  | 23          |
| 47,3   | 13,3                               | 170,2  | 77,9  | 3044,3                              | 1907,0   | 651,3               | 6040,4  | 3751,9  | 24          |
| 64,1   | 19,1                               | 198,1  | —   | 5519,2                              | 2389,4   | 635,0               | 6942,1  | 4419,5  | 25          |
| 35,6   | 6,3                                | 268,5  | 373,0   | 4719,1                              | 1299,0   | 1140,8              | 4586,3  | 2582,4  | 26          |
| 89,7   | 12,2                               | 200,0  | 8,8   | 3086,5                              | 1923,3   | 464,3               | 5992,6  | 3817,4  | 27          |
| 44,5   | 13,6                               | 338,8  | 8,5   | 2105,1                              | 1580,2   | 348,1               | 5385,6  | 3031,4  | 28          |
| 394,8  | 356,4                              | 2139,5   | 1148,7  | 8300,7                              | 3434,6   | 872,0               | 7224,8  | 6881,1  | 29          |
| 426,5  | 57,7                               | 2301,6   | 1692,1  | 25854,8                             | 6001,7   | 1650,8              | 19845,0   | 13794,4   | 30          |

TABL. 1 (81). DOCHODY BUDŻETÓW GMIN WEDŁUG RODZAJÓW W 2012 R. (cd.)  
 REVENUE OF GMINAS BUDGETS BY TYPE IN 2012 (cont.)

| Lp.<br>No.                             | WYSZCZEGÓLNIENIE<br>SPECIFICATION | Ogółem<br>Grand total | Dochody własne |   |  |  |                                   |   |
|--|-----------------------------------|-----------------------|----------------|---|--|--|-----------------------------------|---|
|  |                                   |                       | razem<br>total | udział w<br>podatku<br>dochodowym<br>od osób<br>prawnych<br>share in<br>corporate<br>income tax | udział w<br>podatku<br>dochodowym<br>od osób<br>fizycznych<br>share in<br>personal<br>income tax | podatek od<br>nieruchomości<br>tax on real<br>estate | podatek rolny<br>agricultural tax | podatek od<br>środków<br>transportowych<br>tax on means<br>of transport |
|  |                                   |                       |                |   |  |  |                                   |   |
| w tys. zł                              |                                   |                       |                |   |  |  |                                   |   |
| <b>PODREGION (SUBREGION)</b>           |                                   |                       |                |   |  |  |                                   |   |
| <b>OSTROŁĘCKO-SIEDLECKI</b>            |                                   |                       |                |   |  |  |                                   |   |
| <b>(dok.) (cont.)</b>                  |                                   |                       |                |   |  |  |                                   |   |
| <b>Powiat węgrowski (dok.) (cont.)</b> |                                   |                       |                |   |  |  |                                   |   |
| Gminy wiejskie: Rural gminas:          |                                   |                       |                |   |  |  |                                   |   |
| 1                                      | Grębków .....                     | 12497,0               | 3291,4         | 4,6   | 1053,2   | 639,0  | 633,3                             | 107,0   |
| 2                                      | Korytnica .....                   | 20148,4               | 8018,9         | 10,3  | 2049,0   | 1447,1   | 718,7                             | 133,5   |
| 3                                      | Liw .....                         | 21021,7               | 7156,8         | 44,7  | 2508,2   | 2250,9   | 740,4                             | 136,5   |
| 4                                      | Miedzna .....                     | 10320,7               | 3118,3         | 8,1   | 1038,8   | 879,1  | 416,6                             | 78,0  |
| 5                                      | Sadowne .....                     | 19283,8               | 5753,8         | 6,9   | 1787,5   | 765,8  | 270,8                             | 61,0  |
| 6                                      | Stoczek .....                     | 16467,3               | 4361,7         | 5,1   | 1579,5   | 711,7  | 246,7                             | 71,8  |
| 7                                      | Wierzбно .....                    | 7323,8                | 2540,6         | 3,9   | 847,7  | 433,8  | 559,0                             | 149,6   |
| <b>Powiat wyszkowski</b>               |                                   |                       |                |   |  |  |                                   |   |
| Gmina miejsko-wiejska:                 |                                   |                       |                |   |  |  |                                   |   |
| Urban-rural gmina:                     |                                   |                       |                |   |  |  |                                   |   |
| 8                                      | Wyszków .....                     | 105128,3              | 62282,2        | 1299,5  | 23248,3  | 14859,8  | 189,2                             | 2769,2  |
| Gminy wiejskie: Rural gminas:          |                                   |                       |                |   |  |  |                                   |   |
| 9                                      | Brańszczyk .....                  | 28488,3               | 7499,5         | 10,5  | 2470,0   | 1854,7   | 144,2                             | 567,9   |
| 10                                     | Długosiodło .....                 | 27974,6               | 6807,6         | 11,1  | 1901,6   | 1224,8   | 102,8                             | 148,7   |
| 11                                     | Rząśnia .....                     | 20720,4               | 5431,8         | 14,3  | 1959,0   | 1173,1   | 383,0                             | 453,1   |
| 12                                     | Somianka .....                    | 20659,3               | 5243,1         | 12,5  | 1734,5   | 1601,5   | 437,1                             | 209,1   |
| 13                                     | Zabrodzie .....                   | 20127,3               | 4634,1         | 2,9   | 1971,1   | 1277,6   | 95,5                              | 69,3  |
| <b>PODREGION (SUBREGION)</b>           |                                   |                       |                |   |  |  |                                   |   |
| <b>RADOMSKI</b>                        |                                   |                       |                |   |  |  |                                   |   |
| <b>Powiat białobrzegi</b>              |                                   |                       |                |   |  |  |                                   |   |
| Gminy miejsko-wiejskie:                |                                   |                       |                |   |  |  |                                   |   |
| Urban-rural gminas:                    |                                   |                       |                |   |  |  |                                   |   |
| 14                                     | Białobrzegi .....                 | 28060,9               | 14583,6        | 79,0  | 5071,5   | 4878,7   | 146,7                             | 248,8   |
| 15                                     | Wyśmierzyce .....                 | 9517,1                | 2097,9         | 9,7   | 801,9  | 353,8  | 320,4                             | 62,4  |
| Gminy wiejskie: Rural gminas:          |                                   |                       |                |   |  |  |                                   |   |
| 16                                     | Promna .....                      | 15224,1               | 4743,8         | 13,7  | 1795,3   | 981,1  | 877,7                             | 444,6   |
| 17                                     | Radzanów .....                    | 13535,8               | 1946,2         | 3,6   | 629,7  | 280,1  | 582,4                             | 73,2  |
| 18                                     | Stara Błotnica .....              | 18991,8               | 4246,3         | 8,2   | 1243,6   | 486,5  | 536,0                             | 154,2   |
| 19                                     | Stromiec .....                    | 26914,4               | 5070,9         | -3,0  | 1298,7   | 869,4  | 251,6                             | 41,3  |
| <b>Powiat kozienicki</b>               |                                   |                       |                |   |  |  |                                   |   |
| Gmina miejsko-wiejska:                 |                                   |                       |                |   |  |  |                                   |   |
| Urban-rural gmina:                     |                                   |                       |                |   |  |  |                                   |   |
| 20                                     | Kozienice .....                   | 123858,0              | 87361,1        | 6902,1  | 20542,0  | 35397,9  | 667,6                             | 684,9   |
| Gminy wiejskie: Rural gminas:          |                                   |                       |                |   |  |  |                                   |   |
| 21                                     | Garbatka-Letnisko .....           | 14540,5               | 5311,5         | 10,0  | 1966,2   | 1425,1   | 69,6                              | 102,0   |
| 22                                     | Głowaczów .....                   | 21746,3               | 6422,1         | 16,0  | 2379,1   | 1043,1   | 407,0                             | 162,4   |
| 23                                     | Gniewoszków .....                 | 13257,4               | 3800,0         | 0,6   | 965,5  | 786,8  | 491,3                             | 58,1  |
| 24                                     | Grabów nad Pilicą .....           | 11072,2               | 3549,7         | 3,0   | 991,8  | 826,7  | 228,6                             | 63,8  |
| 25                                     | Magnuszew .....                   | 21007,5               | 6805,6         | 11,1  | 2070,6   | 1385,5   | 611,4                             | 197,9   |
| 26                                     | Sieciechów .....                  | 11146,7               | 4175,1         | 3,6   | 1186,9   | 1153,4   | 480,5                             | 37,3  |
| <b>Powiat lipski</b>                   |                                   |                       |                |   |  |  |                                   |   |
| Gmina miejsko-wiejska:                 |                                   |                       |                |   |  |  |                                   |   |
| Urban-rural gmina:                     |                                   |                       |                |   |  |  |                                   |   |
| 27                                     | Lipsko .....                      | 27755,3               | 13701,4        | 245,5   | 6309,1   | 3336,2   | 742,5                             | 469,7   |

| Own revenue  |                                    |  |   | Dotacje ogółem<br>Total allocations |  |                     | Subwencja ogólna<br>z budżetu państwa<br>General subsidy<br>from the state budget |  | Lp.<br>/No. |
|--|------------------------------------|--|---|-------------------------------------|--|---------------------|---|--|-------------|
| of which   |                                    |  |   | razem<br>total                      | w tym dotacje celowe z budżetu<br>państwa na zadania<br>of which appropriated allocations<br>from the state budget for |                     | razem<br>total  | w tym<br>część<br>oświatowa<br>of which<br>educational<br>part |             |
| podatek od<br>czynności<br>cywilno-<br>prawnych<br>tax on civil law<br>transaction | opłata<br>skarbową<br>treasury fee | dochody<br>z majątku<br>revenue from<br>property | wpływy<br>z usług<br>revenue from<br>services |                                     | z zakresu<br>administracji<br>rządowej<br>government<br>administration<br>tasks  | własne<br>own tasks |   |  |             |
|  |                                    |  |   |                                     |  |                     |   |  |             |
| in thous. zł   |                                    |  |   |                                     |  |                     |   |  |             |
| 53,8   | 12,5                               | 126,7  | 36,2  | 2568,4                              | 2107,1   | 317,0               | 6637,2  | 3762,0   | 1           |
| 142,5  | 18,1                               | 75,4   | 5,2   | 4065,4                              | 2989,5   | 525,3               | 8064,1  | 5225,4   | 2           |
| 141,7  | 12,1                               | 163,0  | 4,7   | 5866,1                              | 3019,1   | 634,9               | 7998,9  | 5971,4   | 3           |
| 43,5   | 13,5                               | 195,0  | 202,7   | 2533,7                              | 1827,1   | 340,2               | 4668,7  | 2813,7   | 4           |
| 104,9  | 21,3                               | 640,3  | 112,6   | 4884,0                              | 2342,4   | 431,7               | 8645,9  | 4688,9   | 5           |
| 90,2   | 13,1                               | 154,6  | 708,0   | 4521,1                              | 2028,2   | 622,1               | 7584,6  | 4490,4   | 6           |
| 85,0   | 10,3                               | 12,9   | 99,7  | 1362,1                              | 1066,8   | 272,3               | 3421,1  | 2041,6   | 7           |
| 1428,7   | 490,9                              | 12546,9  | 995,2   | 17718,3                             | 10810,8  | 2465,7              | 25127,8   | 24875,5  | 8           |
| 132,0  | 31,1                               | 197,9  | 1219,4  | 10380,7                             | 2913,6   | 964,1               | 10608,1   | 6208,1   | 9           |
| 88,8   | 23,3                               | 247,7  | 290,0   | 8498,1                              | 3892,6   | 1942,0              | 12668,9   | 7531,9   | 10          |
| 115,1  | 27,5                               | 70,4   | 697,6   | 4978,2                              | 3495,1   | 579,2               | 10310,4   | 6363,5   | 11          |
| 153,2  | 25,9                               | 560,3  | 88,9  | 7991,0                              | 2258,8   | 288,5               | 7425,2  | 5093,1   | 12          |
| 127,6  | 21,3                               | 56,3   | 587,5   | 8316,0                              | 2334,2   | 452,3               | 7177,1  | 4752,5   | 13          |
| 306,6  | 193,1                              | 821,5  | 1341,9  | 6500,5                              | 2832,2   | 808,0               | 6976,8  | 6278,8   | 14          |
| 49,3   | 6,3                                | 147,7  | 42,8  | 3401,1                              | 1012,9   | 962,3               | 4018,2  | 2195,8   | 15          |
| 91,1   | 31,0                               | 119,9  | 70,5  | 3733,7                              | 1931,1   | 1327,2              | 6746,6  | 3934,1   | 16          |
| 36,7   | 11,9                               | 22,4   | 141,9   | 4821,7                              | 1983,6   | 749,2               | 6767,9  | 4143,7   | 17          |
| 38,2   | 17,2                               | 144,3  | 194,3   | 6233,9                              | 2594,0   | 477,7               | 8511,6  | 5381,2   | 18          |
| 45,6   | 14,4                               | 365,5  | 248,8   | 12617,5                             | 2482,8   | 713,8               | 9226,0  | 5588,2   | 19          |
| 791,0  | 354,3                              | 5080,4   | 3863,0  | 16289,8                             | 6655,6   | 1952,9              | 20207,1   | 19217,9  | 20          |
| 59,2   | 13,7                               | 168,4  | 1063,7  | 2815,0                              | 1632,2   | 454,5               | 6414,0  | 4016,5   | 21          |
| 77,4   | 13,6                               | 478,9  | 850,8   | 5360,8                              | 3189,9   | 931,3               | 9963,5  | 6492,3   | 22          |
| 29,6   | 11,2                               | 160,6  | 462,4   | 4329,1                              | 1804,9   | 498,4               | 5128,3  | 2823,3   | 23          |
| 80,3   | 9,7                                | 108,7  | 497,1   | 2019,3                              | 1415,0   | 254,1               | 5503,2  | 3458,5   | 24          |
| 182,9  | 14,0                               | 226,1  | 955,4   | 4285,2                              | 2701,0   | 1129,4              | 9916,7  | 7002,4   | 25          |
| 34,8   | 10,6                               | 193,2  | 484,5   | 2001,3                              | 1412,1   | 336,3               | 4970,3  | 3241,0   | 26          |
| 252,7  | 196,9                              | 623,2  | 717,0   | 5403,8                              | 4112,3   | 771,5               | 8650,1  | 7242,6   | 27          |

TABL. 1 (81). DOCHODY BUDŻETÓW GMIN WEDŁUG RODZAJÓW W 2012 R. (cd.)  
 REVENUE OF GMINAS BUDGETS BY TYPE IN 2012 (cont.)

| Lp.<br>No.                          | WYSZCZEGÓLNIENIE<br>SPECIFICATION | Ogółem<br>Grand total | Dochody własne |   |  |  |                                   |   |
|-------------------------------------|-----------------------------------|-----------------------|----------------|---|--|--|-----------------------------------|---|
|                                     |                                   |                       | razem<br>total | udział w<br>podatku<br>dochodowym<br>od osób<br>prawnych<br>share in<br>corporate<br>income tax | udział w<br>podatku<br>dochodowym<br>od osób<br>fizycznych<br>share in<br>personal<br>income tax | podatek od<br>nieruchomości<br>tax on real<br>estate | podatek rolny<br>agricultural tax | podatek od<br>środków<br>transportowych<br>tax on means<br>of transport |
|                                     |                                   |                       |                |   |  |  |                                   |   |
| w tys. zł                           |                                   |                       |                |   |  |  |                                   |   |
| <b>PODREGION (SUBREGION)</b>        |                                   |                       |                |   |  |  |                                   |   |
| <b>RADOMSKI (cd.) (cont.)</b>       |                                   |                       |                |   |  |  |                                   |   |
| <b>Powiat lipski (dok.) (cont.)</b> |                                   |                       |                |   |  |  |                                   |   |
| Gminy wiejskie: Rural gminas:       |                                   |                       |                |   |  |  |                                   |   |
| 1                                   | Chotcza .....                     | 7615,4                | 1266,6         | 2,7   | 406,3  | 183,9  | 199,9                             | 4,9   |
| 2                                   | Ciepielów .....                   | 17386,4               | 3965,6         | 9,5   | 1212,1   | 775,1  | 486,7                             | 76,5  |
| 3                                   | Rzeczniów .....                   | 12586,0               | 2354,7         | 4,0   | 877,6  | 235,7  | 622,6                             | 78,4  |
| 4                                   | Sienno .....                      | 17234,1               | 3330,4         | 6,8   | 1257,4   | 401,2  | 662,6                             | 91,9  |
| 5                                   | Solec nad Wisłą .....             | 12734,5               | 2917,6         | 4,5   | 1197,3   | 304,6  | 836,9                             | 39,7  |
| <b>Powiat przysuski</b>             |                                   |                       |                |   |  |  |                                   |   |
| Gmina miejsko-wiejska:              |                                   |                       |                |   |  |  |                                   |   |
| Urban-rural gmina:                  |                                   |                       |                |   |  |  |                                   |   |
| 6                                   | Przysucha .....                   | 28686,8               | 14053,5        | 252,1   | 5287,6   | 4197,6   | 404,8                             | 295,1   |
| Gminy wiejskie: Rural gminas:       |                                   |                       |                |   |  |  |                                   |   |
| 7                                   | Borkowice .....                   | 15371,1               | 2324,6         | 13,5  | 984,8  | 278,0  | 285,1                             | 54,3  |
| 8                                   | Gielniów .....                    | 11933,4               | 2847,8         | 0,5   | 1122,4   | 647,1  | 172,8                             | 89,6  |
| 9                                   | Klów .....                        | 14524,9               | 1916,5         | 5,5   | 582,4  | 238,2  | 331,4                             | 32,5  |
| 10                                  | Odrzywół .....                    | 11514,1               | 2607,6         | 9,5   | 923,0  | 235,7  | 117,4                             | 17,6  |
| 11                                  | Potworów .....                    | 12964,8               | 2324,1         | 11,9  | 595,8  | 297,0  | 507,5                             | 163,6   |
| 12                                  | Rusinów .....                     | 15925,8               | 3064,8         | 4,8   | 773,1  | 166,8  | 198,1                             | 49,2  |
| 13                                  | Wieniawa .....                    | 16205,6               | 3706,0         | 6,4   | 1377,2   | 453,7  | 364,8                             | 138,6   |
| <b>Powiat radomski</b>              |                                   |                       |                |   |  |  |                                   |   |
| Gmina miejska: Urban gmina:         |                                   |                       |                |   |  |  |                                   |   |
| 14                                  | Pionki .....                      | 45420,6               | 23677,7        | 133,7   | 9092,9   | 8736,6   | 13,6                              | 154,9   |
| Gminy miejsko-wiejskie:             |                                   |                       |                |   |  |  |                                   |   |
| Urban-rural gminas:                 |                                   |                       |                |   |  |  |                                   |   |
| 15                                  | Iłża .....                        | 35228,4               | 11549,7        | 66,8  | 4540,5   | 3101,7   | 1149,9                            | 178,1   |
| 16                                  | Skaryszew .....                   | 35795,9               | 9155,6         | 97,2  | 3692,8   | 2436,3   | 883,8                             | 583,4   |
| Gminy wiejskie: Rural gminas:       |                                   |                       |                |   |  |  |                                   |   |
| 17                                  | Gózd .....                        | 23729,1               | 4498,6         | 2,3   | 1631,5   | 861,1  | 427,7                             | 78,8  |
| 18                                  | Jastrzębia .....                  | 22093,9               | 4163,0         | 2,5   | 1851,3   | 828,1  | 291,2                             | 176,9   |
| 19                                  | Jedlińsk .....                    | 38246,0               | 13255,5        | 58,8  | 6593,3   | 2988,1   | 705,5                             | 414,7   |
| 20                                  | Jedlnia-Letnisko .....            | 30969,7               | 11024,0        | 12,9  | 5066,5   | 2638,3   | 368,0                             | 234,4   |
| 21                                  | Kowala .....                      | 32756,6               | 8518,6         | 7,1   | 3543,9   | 1636,7   | 460,6                             | 783,1   |
| 22                                  | Pionki .....                      | 27114,9               | 7397,7         | 18,1  | 2691,4   | 2025,6   | 287,3                             | 122,9   |
| 23                                  | Przytyk .....                     | 22553,1               | 3889,1         | 14,3  | 1222,7   | 889,9  | 759,9                             | 127,1   |
| 24                                  | Wierzbica .....                   | 31578,1               | 11618,0        | 46,8  | 2630,1   | 3248,3   | 367,1                             | 608,6   |
| 25                                  | Wolanów .....                     | 24422,1               | 5472,5         | 51,5  | 2403,4   | 1668,7   | 367,4                             | 190,4   |
| 26                                  | Zakrzew .....                     | 31462,0               | 8273,9         | 51,0  | 3541,2   | 1569,6   | 647,5                             | 337,3   |
| <b>Powiat szydlowiecki</b>          |                                   |                       |                |   |  |  |                                   |   |
| Gmina miejsko-wiejska:              |                                   |                       |                |   |  |  |                                   |   |
| Urban-rural gmina:                  |                                   |                       |                |   |  |  |                                   |   |
| 27                                  | Szydłowiec .....                  | 59188,2               | 17455,1        | 197,0   | 7758,5   | 3958,9   | 242,8                             | 321,4   |
| Gminy wiejskie: Rural gminas:       |                                   |                       |                |   |  |  |                                   |   |
| 28                                  | Chlewiska .....                   | 17223,5               | 3382,2         | 3,5   | 1412,8   | 697,9  | 242,8                             | 58,5  |
| 29                                  | Jastrząb .....                    | 14519,9               | 3250,0         | 1,5   | 1264,1   | 893,6  | 119,0                             | 42,1  |
| 30                                  | Mirów .....                       | 11409,8               | 1564,9         | 1,8   | 768,4  | 146,5  | 148,0                             | 84,9  |
| 31                                  | Orońsko .....                     | 19311,1               | 5518,7         | 4,2   | 1463,6   | 897,7  | 341,0                             | 408,1   |

| Own revenue   |                                    |  |  | Dotacje ogółem<br>Total allocations |  |                     | Subwencja ogólna<br>z budżetu państwa<br>General subsidy<br>from the state budget |  | Lp.<br>/No. |
|---|------------------------------------|--|--|-------------------------------------|--|---------------------|---|--|-------------|
| of which  |                                    |  |  | razem<br>total                      | w tym dotacje celowe z budżetu<br>państwa na zadania<br>of which appropriated allocations<br>from the state budget for |                     | razem<br>total  | w tym<br>część<br>oświatowa<br>of which<br>educational<br>part |             |
| podatek od<br>czynności<br>cywilino-<br>prawnych<br>tax on civil law<br>transaction | opłata<br>skarbową<br>treasury fee | dochody<br>z majątku<br>revenue from<br>property | wpływ<br>z usług<br>revenue from<br>services |                                     | z zakresu<br>administracji<br>rządowej<br>government<br>administration<br>tasks  | własne<br>own tasks |   |  |             |
| in thous. zł  |                                    |  |  |                                     |  |                     |   |  |             |
| 20,6  | 6,8                                | 60,4   | 151,0  | 2687,5                              | 1529,4   | 622,9               | 3661,3  | 1657,4   | 1           |
| 59,8  | 15,3                               | 149,7  | 686,3  | 4149,9                              | 3346,8   | 559,6               | 9270,8  | 5066,9   | 2           |
| 29,2  | 11,7                               | 98,0   | 111,9  | 3477,0                              | 2581,6   | 264,0               | 6754,3  | 3397,6   | 3           |
| 58,2  | 15,6                               | 166,7  | 272,1  | 4144,7                              | 3269,3   | 418,2               | 9759,1  | 5291,3   | 4           |
| 32,6  | 12,3                               | 109,3  | 169,9  | 2652,5                              | 1843,2   | 536,4               | 7164,4  | 3484,5   | 5           |
| 279,7   | 255,2                              | 1883,4   | 124,0  | 4644,2                              | 3776,9   | 535,9               | 9989,1  | 7509,6   | 6           |
| 24,0  | 9,3                                | 90,6   | 297,1  | 5536,7                              | 1877,7   | 1322,4              | 7509,7  | 4045,1   | 7           |
| 35,8  | 11,3                               | 46,2   | 301,9  | 2758,9                              | 1970,4   | 415,4               | 6326,7  | 3224,4   | 8           |
| 27,6  | 12,1                               | 152,3  | 319,9  | 6934,6                              | 1633,6   | 565,4               | 5673,8  | 3021,5   | 9           |
| 34,7  | 10,5                               | 84,2   | 738,6  | 2396,1                              | 1411,2   | 245,9               | 6510,4  | 3401,4   | 10          |
| 29,7  | 13,2                               | 90,3   | 442,9  | 2742,1                              | 2238,2   | 312,5               | 7898,6  | 4598,4   | 11          |
| 21,7  | 10,0                               | 45,9   | 297,9  | 5095,0                              | 1921,1   | 289,0               | 7766,1  | 3921,5   | 12          |
| 58,3  | 9,1                                | 369,5  | 623,6  | 3922,3                              | 2568,8   | 771,4               | 8577,3  | 4528,5   | 13          |
| 357,6   | 61,9                               | 2234,2   | 1311,9                                       | 9447,4                              | 6034,4   | 1669,9              | 12295,4   | 10220,2  | 14          |
| 171,0   | 56,6                               | 571,7  | 496,6  | 7173,5                              | 5366,7   | 844,7               | 16505,1   | 9288,6   | 15          |
| 202,5   | 39,7                               | 162,8  | 366,7  | 6827,5                              | 5660,2   | 726,2               | 19812,9   | 12503,6  | 16          |
| 117,5   | 23,3                               | 236,7  | 586,6  | 5217,7                              | 3592,4   | 850,5               | 14012,8   | 8205,2   | 17          |
| 78,6  | 13,3                               | 3,1  | 664,6  | 8017,9                              | 3243,6   | 439,9               | 9913,0  | 5969,0   | 18          |
| 209,8   | 34,7                               | 74,3   | 286,6  | 8051,3                              | 6600,3   | 765,5               | 16939,2   | 12449,6  | 19          |
| 302,7   | 37,8                               | 101,2  | 1464,1                                       | 6819,2                              | 4026,1   | 1413,9              | 13126,6   | 9805,4   | 20          |
| 249,8   | 29,4                               | 311,9  | 1013,5                                       | 9174,3                              | 4593,4   | 795,4               | 15063,7   | 9755,8   | 21          |
| 142,0   | 9,7                                | 49,9   | 966,0  | 5244,7                              | 4034,3   | 855,7               | 14472,5   | 8202,4   | 22          |
| 73,9  | 23,2                               | 127,6  | 184,1  | 6628,9                              | 3839,6   | 843,2               | 12035,2   | 7092,7   | 23          |
| 99,1  | 26,1                               | 1225,6   | 2623,7                                       | 6417,0                              | 4837,9   | 888,6               | 13543,1   | 10688,5  | 24          |
| 81,5  | 21,9                               | 99,1   | 351,5  | 5806,4                              | 3966,0   | 473,5               | 13143,1   | 8378,5   | 25          |
| 247,1   | 32,8                               | 68,1   | 793,3  | 7972,1                              | 4924,5   | 1049,7              | 15216,0   | 9740,3   | 26          |
| 436,9   | 259,3                              | 1347,6   | 1234,0                                       | 21939,9                             | 7611,3   | 3319,1              | 19793,1   | 13067,6  | 27          |
| 80,3  | 20,5                               | 231,2  | 313,3  | 4545,2                              | 3261,2   | 734,2               | 9296,0  | 4817,1   | 28          |
| 44,2  | 17,7                               | 211,3  | 277,2  | 3304,2                              | 2378,7   | 631,8               | 7965,6  | 4966,2   | 29          |
| 28,6  | 7,2                                | 49,9   | 211,8  | 2869,2                              | 2035,1   | 711,7               | 6975,7  | 3850,0   | 30          |
| 64,6  | 19,1                               | 272,3  | 905,2  | 5827,7                              | 2808,6   | 456,1               | 7964,7  | 4672,0   | 31          |

TABL. 1 (81). DOCHODY BUDŻETÓW GMIN WEDŁUG RODZAJÓW W 2012 R. (cd.)  
 REVENUE OF GMINAS BUDGETS BY TYPE IN 2012 (cont.)

| Lp.<br>No.                     | WYSZCZEGÓLNIENIE<br>SPECIFICATION | Ogółem<br>Grand total | Dochody własne |   |  |  |                                   |  |
|--------------------------------|-----------------------------------|-----------------------|----------------|---|--|--|-----------------------------------|--|
|                                |                                   |                       | razem<br>total | w tym   |  |  |                                   |  |
|                                |                                   |                       |                | udział w podatku dochodowym od osób prawnych<br>share in corporate income tax | udział w podatku dochodowym od osób fizycznych<br>share in personal income tax | podatek od nieruchomości<br>tax on real estate | podatek rolny<br>agricultural tax | podatek od środków transportowych<br>tax on means of transport |
| w tys. zł                      |                                   |                       |                |   |  |  |                                   |  |
| <b>PODREGION (SUBREGION)</b>   |                                   |                       |                |   |  |  |                                   |  |
| <b>RADOMSKI (dok.) (cont.)</b> |                                   |                       |                |   |  |  |                                   |  |
| <b>Powiat zwoleński</b>        |                                   |                       |                |   |  |  |                                   |  |
| Gmina miejsko-wiejska:         |                                   |                       |                |   |  |  |                                   |  |
| Urban-rural gmina:             |                                   |                       |                |   |  |  |                                   |  |
| 1                              | Zwoleń.....                       | 38649,8               | 16381,0        | 214,2   | 6191,4   | 4668,2   | 946,6                             | 445,3  |
| Gminy wiejskie: Rural gminas:  |                                   |                       |                |   |  |  |                                   |  |
| 2                              | Kazanów.....                      | 13698,7               | 2363,4         | 3,7   | 835,1  | 317,5  | 289,1                             | 55,9   |
| 3                              | Policzna.....                     | 15778,2               | 4371,3         | 2,5   | 1474,5   | 823,3  | 784,0                             | 239,2  |
| 4                              | Przyłęk.....                      | 18703,9               | 3512,5         | 2,9   | 1214,8   | 556,3  | 629,2                             | 116,7  |
| 5                              | Tczów.....                        | 14739,5               | 2964,4         | 3,4   | 611,4  | 765,8  | 538,7                             | 143,7  |
| <b>PODREGION (SUBREGION)</b>   |                                   |                       |                |   |  |  |                                   |  |
| <b>WARSZAWSKI WSCHODNI</b>     |                                   |                       |                |   |  |  |                                   |  |
| <b>Powiat garwoliński</b>      |                                   |                       |                |   |  |  |                                   |  |
| Gminy miejskie: Urban gminas:  |                                   |                       |                |   |  |  |                                   |  |
| 6                              | Garwolin.....                     | 47324,1               | 28641,5        | 4375,7  | 12820,7  | 4532,8   | 319,8                             | 527,8  |
| 7                              | Łaskarzew.....                    | 15443,5               | 4990,2         | 107,7   | 2315,3   | 1016,7   | 57,4                              | 80,0   |
| Gminy miejsko-wiejskie:        |                                   |                       |                |   |  |  |                                   |  |
| Urban-rural gminas:            |                                   |                       |                |   |  |  |                                   |  |
| 8                              | Piława.....                       | 27248,2               | 12054,7        | -82,4   | 5165,0   | 4697,8   | 283,2                             | 81,4   |
| 9                              | Żelechów.....                     | 24648,6               | 8288,1         | 33,8  | 3074,4   | 1323,8   | 408,9                             | 95,3   |
| Gminy wiejskie: Rural gminas:  |                                   |                       |                |   |  |  |                                   |  |
| 10                             | Borowie.....                      | 20233,1               | 5273,1         | 4,4   | 1898,5   | 591,0  | 440,3                             | 68,8   |
| 11                             | Garwolin.....                     | 29246,2               | 13660,0        | 86,3  | 6715,8   | 3211,1   | 553,8                             | 354,7  |
| 12                             | Górzno.....                       | 19903,6               | 4392,1         | 5,1   | 2027,0   | 606,3  | 308,3                             | 346,2  |
| 13                             | Łaskarzew.....                    | 13944,3               | 3311,8         | -0,3  | 1643,1   | 368,8  | 240,0                             | 136,4  |
| 14                             | Maciejowice.....                  | 22457,7               | 6610,1         | 9,8   | 2751,8   | 873,1  | 359,8                             | 217,8  |
| 15                             | Miastków Kościelny.....           | 15894,0               | 4243,5         | 2,9   | 1524,8   | 525,2  | 504,4                             | 176,0  |
| 16                             | Parysów.....                      | 11559,3               | 2085,2         | -12,2   | 859,3  | 411,0  | 250,3                             | 20,5   |
| 17                             | Sobolew.....                      | 23722,7               | 5462,1         | 14,2  | 2700,7   | 1517,6   | 242,6                             | 114,8  |
| 18                             | Trojanów.....                     | 18728,0               | 4182,7         | 6,5   | 1986,3   | 682,2  | 505,2                             | 81,1   |
| 19                             | Wilga.....                        | 13458,6               | 5133,7         | 164,8   | 1617,5   | 1531,7   | 290,2                             | 100,2  |
| <b>Powiat legionowski</b>      |                                   |                       |                |   |  |  |                                   |  |
| Gmina miejska: Urban gmina:    |                                   |                       |                |   |  |  |                                   |  |
| 20                             | Legionowo.....                    | 153357,5              | 102531,2       | 786,2   | 51182,7  | 14886,5  | 2,2                               | 5861,1   |
| Gmina miejsko-wiejska:         |                                   |                       |                |   |  |  |                                   |  |
| Urban-rural gmina:             |                                   |                       |                |   |  |  |                                   |  |
| 21                             | Serock.....                       | 42799,3               | 25692,1        | 266,3   | 8683,5   | 10147,2  | 235,7                             | 163,9  |
| Gminy wiejskie: Rural gminas:  |                                   |                       |                |   |  |  |                                   |  |
| 22                             | Jablonna.....                     | 47917,3               | 32560,5        | 168,9   | 20682,0  | 4915,2   | 142,2                             | 276,9  |
| 23                             | Nieporęt.....                     | 50021,0               | 33634,3        | 1115,7  | 17518,1  | 9170,7   | 120,4                             | 277,1  |
| 24                             | Wieliszew.....                    | 43924,1               | 28526,6        | 437,4   | 8479,2   | 13706,3  | 235,8                             | 267,6  |
| <b>Powiat miński</b>           |                                   |                       |                |   |  |  |                                   |  |
| Gminy miejskie: Urban gminas:  |                                   |                       |                |   |  |  |                                   |  |
| 25                             | Mińsk Mazowiecki.....             | 103403,3              | 68743,6        | 1361,1  | 35782,7  | 15263,1  | 23,0                              | 1647,9   |
| 26                             | Sulejówek.....                    | 55694,9               | 36437,2        | 224,2   | 19395,3  | 7814,0   | 46,8                              | 2408,2   |
| Gminy miejsko-wiejskie:        |                                   |                       |                |   |  |  |                                   |  |
| Urban-rural gminas:            |                                   |                       |                |   |  |  |                                   |  |
| 27                             | Halinów.....                      | 36983,0               | 19732,8        | 256,4   | 10450,4  | 6428,6   | 211,9                             | 174,4  |
| 28                             | Kaluszyn.....                     | 14647,3               | 5506,4         | 41,1  | 2244,5   | 1363,9   | 243,2                             | 305,8  |

| Own revenue  |                                    |  |   | Dotacje ogółem<br>Total allocations |  |                     | Subwencja ogólna<br>z budżetu państwa<br>General subsidy<br>from the state budget |  | Lp.<br>/No. |
|--|------------------------------------|--|---|-------------------------------------|--|---------------------|---|--|-------------|
| of which   |                                    |  |   | razem<br>total                      | w tym dotacje celowe z budżetu<br>państwa na zadania<br>of which appropriated allocations<br>from the state budget for |                     | razem<br>total  | w tym<br>część<br>oświatowa<br>of which<br>educational<br>part |             |
| podatek od<br>czynności<br>cywilno-<br>prawnych<br>tax on civil law<br>transaction | opłata<br>skarbową<br>treasury fee | dochody<br>z majątku<br>revenue from<br>property | wpływy<br>z usług<br>revenue from<br>services |                                     | z zakresu<br>administracji<br>rządowej<br>government<br>administration<br>tasks  | własne<br>own tasks |   |  |             |
| in thous. zł   |                                    |  |   |                                     |  |                     |   |  |             |
| 274,2  | 247,9                              | 479,5  | 514,1   | 7191,7                              | 4947,0   | 1165,9              | 15077,2   | 10550,3  | 1           |
| 39,9   | 7,4                                | 89,9   | 278,6   | 3139,6                              | 2413,3   | 434,0               | 8195,7  | 4197,5   | 2           |
| 40,2   | 14,4                               | 59,0   | 606,3   | 3262,9                              | 2464,4   | 469,2               | 8144,0  | 4671,7   | 3           |
| 51,1   | 13,1                               | 127,2  | 488,2   | 4427,7                              | 3632,8   | 600,9               | 10763,7   | 5837,1   | 4           |
| 46,8   | 15,6                               | 63,5   | 600,6   | 3698,9                              | 2430,7   | 392,7               | 8076,1  | 4384,8   | 5           |
| 676,8  | 676,5                              | 1112,9   | 8,5   | 6142,0                              | 3366,2   | 746,9               | 12540,6   | 12482,4  | 6           |
| 51,7   | 21,9                               | 90,9   | 784,2   | 2954,3                              | 1816,8   | 529,1               | 7498,9  | 5748,6   | 7           |
| 237,5  | 22,2                               | 95,6   | 88,1  | 4964,1                              | 2777,6   | 440,4               | 10229,5   | 9696,6   | 8           |
| 97,4   | 26,2                               | 632,2  | 289,7   | 5572,1                              | 3510,4   | 552,5               | 10788,3   | 7006,2   | 9           |
| 42,1   | 13,7                               | 354,7  | 306,8   | 7508,0                              | 1830,8   | 859,0               | 7452,0  | 4772,1   | 10          |
| 184,7  | 28,0                               | 332,8  | 197,6   | 4389,3                              | 3528,6   | 369,4               | 11196,9   | 8667,3   | 11          |
| 73,9   | 17,8                               | 27,1   | —   | 5868,4                              | 2361,6   | 501,4               | 9643,1  | 6278,4   | 12          |
| 41,2   | 4,5                                | 43,7   | 306,4   | 2725,7                              | 2236,5   | 287,3               | 7906,8  | 4127,0   | 13          |
| 70,9   | 17,9                               | 444,2  | 685,9   | 5703,6                              | 2894,8   | 1240,1              | 10144,0   | 6458,2   | 14          |
| 37,4   | 13,8                               | 161,5  | 88,2  | 4296,0                              | 1553,2   | 380,9               | 7354,5  | 4518,9   | 15          |
| 34,8   | 12,3                               | 87,7   | 0,2   | 3083,5                              | 1668,0   | 957,2               | 6390,6  | 3522,8   | 16          |
| 107,6  | 20,5                               | 185,3  | —   | 5806,1                              | 2747,4   | 469,6               | 12454,5   | 8414,3   | 17          |
| 96,4   | 23,9                               | 154,6  | 147,0   | 3119,7                              | 2885,7   | 234,0               | 11425,6   | 6376,9   | 18          |
| 178,7  | 24,3                               | 98,4   | 54,1  | 2425,1                              | 1581,5   | 178,2               | 5899,7  | 4322,4   | 19          |
| 2577,8   | 804,9                              | 8689,8   | 4495,0  | 21111,0                             | 8953,3   | 2751,2              | 29715,2   | 29532,8  | 20          |
| 1029,2   | 57,3                               | 974,0  | 635,5   | 5763,6                              | 2906,3   | 1941,4              | 11343,6   | 11161,3  | 21          |
| 1090,0   | 52,7                               | 1248,3   | 2114,6  | 3987,9                              | 2300,0   | 546,0               | 11369,0   | 11309,6  | 22          |
| 1114,2   | 53,5                               | 568,0  | 1239,6  | 6464,1                              | 2195,8   | 613,7               | 9922,6  | 9655,4   | 23          |
| 793,3  | 57,9                               | 2127,9   | 1280,1  | 4171,5                              | 2060,7   | 430,2               | 11226,1   | 11039,7  | 24          |
| 1282,5   | 941,8                              | 3586,3   | 3360,9  | 10255,1                             | 6877,9   | 1012,9              | 24404,6   | 24264,9  | 25          |
| 1052,7   | 40,5                               | 2712,9   | 83,0  | 5774,1                              | 3243,5   | 1209,3              | 13483,6   | 13431,1  | 26          |
| 627,7  | 55,8                               | 258,6  | 5,7   | 6404,7                              | 2871,0   | 1160,7              | 10845,5   | 10806,0  | 27          |
| 81,3   | 18,4                               | 200,8  | 280,4   | 2828,7                              | 1863,6   | 334,9               | 6312,2  | 4237,7   | 28          |

TABL. 1 (81). DOCHODY BUDŻETÓW GMIN WEDŁUG RODZAJÓW W 2012 R. (cd.)  
 REVENUE OF GMINAS BUDGETS BY TYPE IN 2012 (cont.)

| Lp.<br>No.                          | WYSZCZEGÓLNIENIE<br>SPECIFICATION | Ogółem<br>Grand total | Dochody własne |   |  |  |                                   | w tym   |           |  |
|-------------------------------------|-----------------------------------|-----------------------|----------------|---|--|--|-----------------------------------|---|-----------|--|
|                                     |                                   |                       | razem<br>total | udział w<br>podatku<br>dochodowym<br>od osób<br>prawnych<br>share in<br>corporate<br>income tax | udział w<br>podatku<br>dochodowym<br>od osób<br>fizycznych<br>share in<br>personal<br>income tax | podatek od<br>nieruchomości<br>tax on real<br>estate | podatek rolny<br>agricultural tax | podatek od<br>środków<br>transportowych<br>tax on means<br>of transport |           |  |
|                                     |                                   |                       |                |   |  |  |                                   |   | w tys. zł |  |
| <b>PODREGION (SUBREGION)</b>        |                                   |                       |                |   |  |  |                                   |   |           |  |
| <b>WARSZAWSKI WSCHODNI</b>          |                                   |                       |                |   |  |  |                                   |   |           |  |
| <b>(cd.) (cont.)</b>                |                                   |                       |                |   |  |  |                                   |   |           |  |
| <b>Powiat miński (dok.) (cont.)</b> |                                   |                       |                |   |  |  |                                   |   |           |  |
| Gminy wiejskie: Rural gminas:       |                                   |                       |                |   |  |  |                                   |   |           |  |
| 1                                   | Cegłów .....                      | 17051,4               | 7845,4         | 1,8   | 2657,3   | 1362,9   | 395,0                             | 147,9   |           |  |
| 2                                   | Dębe Wielkie .....                | 21053,1               | 8969,3         | 28,9  | 4708,6   | 2691,4   | 272,5                             | 169,8   |           |  |
| 3                                   | Dobre .....                       | 16031,2               | 7337,1         | 0,4   | 2135,5   | 2453,9   | 388,2                             | 242,7   |           |  |
| 4                                   | Jakubów .....                     | 12341,9               | 4049,9         | 5,1   | 1564,1   | 660,0  | 391,7                             | 167,4   |           |  |
| 5                                   | Latowicz .....                    | 18776,1               | 4892,2         | 8,1   | 1548,0   | 889,4  | 621,4                             | 102,1   |           |  |
| 6                                   | Mińsk Mazowiecki .....            | 36662,8               | 22200,3        | 111,7   | 7746,4   | 6772,1   | 485,0                             | 761,3   |           |  |
| 7                                   | Mrozy .....                       | 32017,5               | 9236,0         | 8,4   | 3853,5   | 1748,7   | 368,5                             | 124,0   |           |  |
| 8                                   | Siennica .....                    | 21702,3               | 9319,5         | 23,2  | 5553,9   | 936,2  | 522,8                             | 142,7   |           |  |
| 9                                   | Stanisławów .....                 | 17963,2               | 6363,1         | 16,3  | 2150,1   | 1522,0   | 257,0                             | 131,4   |           |  |
| <b>Powiat nowodworski</b>           |                                   |                       |                |   |  |  |                                   |   |           |  |
| Gmina miejska: Urban gmina:         |                                   |                       |                |   |  |  |                                   |   |           |  |
| 10                                  | Nowy Dwór Mazowiecki .....        | 99426,4               | 70409,4        | 3148,9  | 23821,2  | 16824,0  | 43,8                              | 5541,1  |           |  |
| Gminy miejsko-wiejskie:             |                                   |                       |                |   |  |  |                                   |   |           |  |
| Urban-rural gminas:                 |                                   |                       |                |   |  |  |                                   |   |           |  |
| 11                                  | Nasielsk .....                    | 48368,4               | 18677,9        | 113,2   | 8103,2   | 4314,9   | 925,8                             | 320,2   |           |  |
| 12                                  | Zakroczym .....                   | 22023,2               | 11619,7        | 183,6   | 3319,8   | 1855,3   | 483,4                             | 190,2   |           |  |
| Gminy wiejskie: Rural gminas:       |                                   |                       |                |   |  |  |                                   |   |           |  |
| 13                                  | Czosnów .....                     | 32411,6               | 20931,1        | 1169,4  | 7509,8   | 7792,0   | 382,9                             | 445,9   |           |  |
| 14                                  | Leoncin .....                     | 18867,3               | 7508,5         | 12,0  | 2940,5   | 1198,6   | 159,6                             | 74,4  |           |  |
| 15                                  | Pomiechówek .....                 | 25011,4               | 14042,5        | 66,1  | 5356,3   | 4963,2   | 365,1                             | 235,6   |           |  |
| <b>Powiat otwocki</b>               |                                   |                       |                |   |  |  |                                   |   |           |  |
| Gminy miejskie: Urban gminas:       |                                   |                       |                |   |  |  |                                   |   |           |  |
| 16                                  | Józefów .....                     | 106667,9              | 52376,7        | 556,1   | 28625,6  | 7774,9   | 27,2                              | 545,5   |           |  |
| 17                                  | Otwock .....                      | 106763,2              | 73079,9        | 618,1   | 38543,1  | 18395,2  | 76,8                              | 843,7   |           |  |
| Gmina miejsko-wiejska:              |                                   |                       |                |   |  |  |                                   |   |           |  |
| Urban-rural gmina:                  |                                   |                       |                |   |  |  |                                   |   |           |  |
| 18                                  | Karczew .....                     | 40428,3               | 27175,4        | 923,8   | 10516,5  | 5879,6   | 500,6                             | 3869,1  |           |  |
| Gminy wiejskie: Rural gminas:       |                                   |                       |                |   |  |  |                                   |   |           |  |
| 19                                  | Celestynów .....                  | 29029,4               | 15980,7        | 688,8   | 9048,3   | 3013,2   | 192,7                             | 458,9   |           |  |
| 20                                  | Kolbiel .....                     | 20792,3               | 10640,3        | 31,6  | 4001,9   | 2949,1   | 645,3                             | 166,0   |           |  |
| 21                                  | Osieck .....                      | 9673,7                | 3160,4         | 20,1  | 1447,0   | 1033,3   | 197,0                             | 62,0  |           |  |
| 22                                  | Sobienie-Jeziory .....            | 16836,4               | 5370,4         | 36,0  | 2392,5   | 1236,5   | 496,4                             | 164,1   |           |  |
| 23                                  | Wiązowna .....                    | 39971,6               | 25628,4        | 735,6   | 11419,5  | 8554,2   | 506,3                             | 584,9   |           |  |
| <b>Powiat wołomiński</b>            |                                   |                       |                |   |  |  |                                   |   |           |  |
| Gminy miejskie: Urban gminas:       |                                   |                       |                |   |  |  |                                   |   |           |  |
| 24                                  | Kobyłka .....                     | 50372,8               | 33180,4        | 69,8  | 18737,8  | 6370,4   | 16,3                              | 627,2   |           |  |
| 25                                  | Marki .....                       | 77400,1               | 51576,0        | 1269,8  | 27343,3  | 14410,7  | 12,7                              | 997,8   |           |  |
| 26                                  | Ząbki .....                       | 85221,0               | 53588,2        | 871,1   | 30847,6  | 10059,0  | 0,0                               | 739,6   |           |  |
| 27                                  | Zielonka .....                    | 53755,7               | 37671,2        | 657,3   | 20579,3  | 8147,1   | 0,7                               | 544,8   |           |  |
| Gminy miejsko-wiejskie:             |                                   |                       |                |   |  |  |                                   |   |           |  |
| Urban-rural gminas:                 |                                   |                       |                |   |  |  |                                   |   |           |  |
| 28                                  | Radzymin .....                    | 59587,0               | 38017,4        | 1439,0  | 16289,2  | 11326,0  | 268,8                             | 1956,5  |           |  |
| 29                                  | Tłuszcz .....                     | 48145,6               | 16572,2        | 67,1  | 9472,7   | 3334,1   | 95,7                              | 679,2   |           |  |
| 30                                  | Wołomin .....                     | 133599,3              | 80898,2        | 1650,0  | 41312,8  | 15096,7  | 132,8                             | 1140,1  |           |  |

| Own revenue  |                                    |  |  | Dotacje ogółem<br>Total allocations |  |                     | Subwencja ogólna<br>z budżetu państwa<br>General subsidy<br>from the state budget |  | Lp.<br>/No. |
|--|------------------------------------|--|--|-------------------------------------|--|---------------------|---|--|-------------|
| of which   |                                    |  |  | razem<br>total                      | w tym dotacje celowe z budżetu<br>państwa na zadania<br>of which appropriated allocations<br>from the state budget for |                     | razem<br>total  | w tym<br>część<br>oświatowa<br>of which<br>educational<br>part |             |
| podatek od<br>czynności<br>cywilno-<br>prawnych<br>tax on civil law<br>transaction | opłata<br>skarbową<br>treasury fee | dochody<br>z majątku<br>revenue from<br>property | wpływ<br>z usług<br>revenue from<br>services |                                     | z zakresu<br>administracji<br>rządowej<br>government<br>administration<br>tasks  | własne<br>own tasks |   |  |             |
| in thous. zł   |                                    |  |  |                                     |  |                     |   |  |             |
| 70,2   | 9,7                                | 79,9   | 978,7  | 2309,5                              | 1526,8   | 369,7               | 6896,6  | 4265,8   | 1           |
| 306,9  | 23,4                               | 30,0   | 198,6  | 3803,6                              | 2155,6   | 690,2               | 8280,2  | 6824,5   | 2           |
| 207,5  | 17,3                               | 177,1  | 661,9  | 2225,7                              | 1845,6   | 216,3               | 6468,4  | 4796,0   | 3           |
| 75,4   | 11,2                               | 170,5  | 381,3  | 2131,0                              | 1590,8   | 301,2               | 6161,0  | 3702,0   | 4           |
| 35,3   | 13,3                               | 163,8  | 563,7  | 6460,3                              | 2246,2   | 810,2               | 7423,6  | 4393,4   | 5           |
| 487,9  | 20,4                               | 71,9   | 521,4  | 4071,3                              | 3320,2   | 637,9               | 10391,2   | 10365,7  | 6           |
| 183,3  | 28,5                               | 986,6  | 260,3  | 10299,3                             | 2535,8   | 845,0               | 12482,3   | 9023,2   | 7           |
| 126,6  | 25,7                               | 193,3  | 955,1  | 5343,8                              | 1926,0   | 1003,9              | 7039,0  | 5099,7   | 8           |
| 137,0  | 19,1                               | 339,8  | 1097,4                                       | 2356,7                              | 1817,2   | 331,7               | 9243,3  | 6333,3   | 9           |
| 1685,9   | 532,5                              | 11258,4  | 2062,6                                       | 10352,0                             | 5964,0   | 2447,6              | 18665,0   | 18203,9  | 10          |
| 360,6  | 93,7                               | 1282,9   | 104,2  | 9046,0                              | 6800,9   | 1125,4              | 20644,4   | 14009,8  | 11          |
| 217,9  | 22,8                               | 553,9  | 3826,1                                       | 4181,2                              | 2316,8   | 1613,9              | 6222,2  | 5021,0   | 12          |
| 433,3  | 45,5                               | 1528,1   | 178,1  | 5115,9                              | 2020,9   | 454,4               | 6364,7  | 6264,2   | 13          |
| 209,3  | 21,0                               | 302,3  | —  | 6240,1                              | 1483,2   | 571,1               | 5118,7  | 3613,3   | 14          |
| 348,0  | 33,3                               | 295,0  | 170,9  | 4944,4                              | 2280,2   | 1517,9              | 6024,4  | 5496,6   | 15          |
| 1893,6   | 48,0                               | 8144,9   | 10,4   | 43345,0                             | 3186,7   | 527,8               | 10946,2   | 10848,6  | 16          |
| 1884,9   | 896,6                              | 4408,1   | 1622,6                                       | 13053,4                             | 7607,3   | 2560,2              | 20629,9   | 20511,1  | 17          |
| 507,5  | 54,0                               | 445,2  | 1558,6                                       | 5474,3                              | 3136,2   | 1056,1              | 7778,5  | 7735,6   | 18          |
| 257,8  | 29,4                               | 111,2  | 290,3  | 5407,7                              | 1932,6   | 403,3               | 7641,1  | 7610,8   | 19          |
| 171,4  | 27,4                               | 294,1  | 1393,0                                       | 2594,5                              | 1755,5   | 349,8               | 7557,5  | 6281,4   | 20          |
| 95,8   | 12,5                               | 63,0   | —  | 2358,0                              | 930,1  | 244,3               | 4155,4  | 3166,2   | 21          |
| 137,9  | 20,2                               | 64,0   | 114,4  | 4087,9                              | 1692,2   | 300,2               | 7378,1  | 4675,9   | 22          |
| 1005,6   | 50,2                               | 622,7  | 187,1  | 5064,7                              | 2380,2   | 928,0               | 9278,5  | 9011,3   | 23          |
| 1112,0   | 57,5                               | 3581,1   | 23,9   | 5464,1                              | 3721,9   | 1080,5              | 11728,4   | 11674,3  | 24          |
| 1621,4   | 50,9                               | 1876,2   | 94,0   | 10592,4                             | 5179,4   | 1219,2              | 15231,7   | 15135,1  | 25          |
| 1871,7   | 62,2                               | 3659,8   | 117,8  | 14405,5                             | 3903,0   | 1099,9              | 17227,3   | 17096,9  | 26          |
| 1627,9   | 45,4                               | 2924,5   | 1184,1                                       | 5762,8                              | 2575,6   | 844,1               | 10321,7   | 10263,7  | 27          |
| 1379,2   | 74,6                               | 1413,9   | 210,8  | 6864,9                              | 5229,7   | 938,5               | 14704,8   | 14630,5  | 28          |
| 368,9  | 55,5                               | 179,8  | 1038,8                                       | 10166,6                             | 5042,8   | 784,2               | 21406,8   | 15309,8  | 29          |
| 2178,4   | 1437,2                             | 3639,6   | 7114,6                                       | 15816,1                             | 9497,8   | 4106,7              | 36885,0   | 36069,6  | 30          |

TABL. 1 (81). DOCHODY BUDŻETÓW GMIN WEDŁUG RODZAJÓW W 2012 R. (cd.)  
 REVENUE OF GMINAS BUDGETS BY TYPE IN 2012 (cont.)

| Lp.<br>No.                              | WYSZCZEGÓLNIENIE<br>SPECIFICATION | Ogółem<br>Grand total | Dochody własne |   |  |  |                                   | w tym   |           |  |
|---|-----------------------------------|-----------------------|----------------|---|--|--|-----------------------------------|---|-----------|--|
|   |                                   |                       | razem<br>total | udział w<br>podatku<br>dochodowym<br>od osób<br>prawnych<br>share in<br>corporate<br>income tax | udział w<br>podatku<br>dochodowym<br>od osób<br>fizycznych<br>share in<br>personal<br>income tax | podatek od<br>nieruchomości<br>tax on real<br>estate | podatek rolny<br>agricultural tax | podatek od<br>środków<br>transportowych<br>tax on means<br>of transport | w tys. zł |  |
|   |                                   |                       |                |   |  |  |                                   |   |           |  |
| <b>PODREGION (SUBREGION)</b>            |                                   |                       |                |   |  |  |                                   |   |           |  |
| <b>WARSZAWSKI WSCHODNI</b>              |                                   |                       |                |   |  |  |                                   |   |           |  |
| <b>(dok.) (cont.)</b>                   |                                   |                       |                |   |  |  |                                   |   |           |  |
| <b>Powiat wołomiński (dok.) (cont.)</b> |                                   |                       |                |   |  |  |                                   |   |           |  |
| Gminy wiejskie: Rural gminas:           |                                   |                       |                |   |  |  |                                   |   |           |  |
| 1                                       | Dąbrówka .....                    | 23940,8               | 8355,7         | 61,2  | 3168,1   | 2398,7   | 165,2                             | 223,5   |           |  |
| 2                                       | Jadów .....                       | 37152,4               | 12479,4        | 4,0   | 2390,1   | 1428,6   | 148,4                             | 84,8  |           |  |
| 3                                       | Klembów .....                     | 24917,7               | 11518,8        | 119,2   | 4147,8   | 4419,8   | 168,0                             | 183,5   |           |  |
| 4                                       | Poświętne .....                   | 14957,3               | 3035,6         | 3,2   | 1689,4   | 623,6  | 193,0                             | 76,6  |           |  |
| 5                                       | Strachówka .....                  | 9804,7                | 2291,3         | 0,4   | 633,3  | 629,9  | 49,2                              | 73,3  |           |  |
| <b>PODREGION (SUBREGION)</b>            |                                   |                       |                |   |  |  |                                   |   |           |  |
| <b>WARSZAWSKI ZACHODNI</b>              |                                   |                       |                |   |  |  |                                   |   |           |  |
| <b>Powiat grodziski</b>                 |                                   |                       |                |   |  |  |                                   |   |           |  |
| Gminy miejskie: Urban gminas:           |                                   |                       |                |   |  |  |                                   |   |           |  |
| 6                                       | Milanówek .....                   | 64406,5               | 40958,9        | 172,9   | 26429,6  | 5380,8   | 48,4                              | 419,7   |           |  |
| 7                                       | Podkowa Leśna .....               | 22104,6               | 16291,2        | 9,3   | 10725,3  | 1338,8   | 0,6                               | 55,8  |           |  |
| Gmina miejsko-wiejska:                  |                                   |                       |                |   |  |  |                                   |   |           |  |
| Urban-rural gmina:                      |                                   |                       |                |   |  |  |                                   |   |           |  |
| 8                                       | Grodzisk Mazowiecki .....         | 145537,2              | 93388,4        | 2542,3  | 39723,9  | 21791,6  | 553,1                             | 2711,8  |           |  |
| Gminy wiejskie: Rural gminas:           |                                   |                       |                |   |  |  |                                   |   |           |  |
| 9                                       | Baranów .....                     | 18637,0               | 11161,6        | 7,4   | 2355,1   | 1705,8   | 774,3                             | 4649,1  |           |  |
| 10                                      | Jaktorów .....                    | 41872,0               | 24702,6        | 318,7   | 7488,0   | 3588,4   | 84,0                              | 9690,3  |           |  |
| 11                                      | Żabia Wola .....                  | 26843,0               | 16447,1        | 496,7   | 6042,9   | 6170,1   | 366,5                             | 101,4   |           |  |
| <b>Powiat grójcecki</b>                 |                                   |                       |                |   |  |  |                                   |   |           |  |
| Gminy miejsko-wiejskie:                 |                                   |                       |                |   |  |  |                                   |   |           |  |
| Urban-rural gminas:                     |                                   |                       |                |   |  |  |                                   |   |           |  |
| 12                                      | Grójec .....                      | 68207,5               | 47635,3        | 997,2   | 18355,6  | 13611,7  | 1233,3                            | 1178,2  |           |  |
| 13                                      | Mogielnica .....                  | 33641,3               | 10494,8        | 175,9   | 2863,4   | 2931,3   | 1158,8                            | 299,3   |           |  |
| 14                                      | Nowe Miasto nad Pilicą .....      | 19339,7               | 10121,4        | 88,0  | 3853,6   | 3585,7   | 364,4                             | 229,4   |           |  |
| 15                                      | Warka .....                       | 51750,7               | 32950,1        | 307,8   | 8927,7   | 8584,0   | 1842,3                            | 931,4   |           |  |
| Gminy wiejskie: Rural gminas:           |                                   |                       |                |   |  |  |                                   |   |           |  |
| 16                                      | Belsk Duży .....                  | 23666,9               | 12935,5        | 1676,3  | 2603,7   | 4868,0   | 1238,4                            | 420,9   |           |  |
| 17                                      | Błędów .....                      | 23961,4               | 8603,2         | 480,3   | 2210,4   | 1307,3   | 2192,7                            | 601,3   |           |  |
| 18                                      | Chynów .....                      | 24339,0               | 9766,7         | 69,5  | 4412,1   | 2572,6   | 743,9                             | 332,3   |           |  |
| 19                                      | Goszczyń .....                    | 9732,2                | 2449,8         | 4,6   | 605,2  | 492,4  | 842,3                             | 217,5   |           |  |
| 20                                      | Jasieniec .....                   | 16820,1               | 7205,3         | 14,9  | 1697,5   | 1057,0   | 875,3                             | 281,9   |           |  |
| 21                                      | Pniewy .....                      | 13799,8               | 6148,7         | 102,3   | 1592,7   | 2179,3   | 408,1                             | 188,6   |           |  |
| <b>Powiat piaseczyński</b>              |                                   |                       |                |   |  |  |                                   |   |           |  |
| Gminy miejsko-wiejskie:                 |                                   |                       |                |   |  |  |                                   |   |           |  |
| Urban-rural gminas:                     |                                   |                       |                |   |  |  |                                   |   |           |  |
| 22                                      | Góra Kalwaria .....               | 71080,5               | 44623,6        | 738,2   | 17535,6  | 13620,7  | 734,6                             | 581,3   |           |  |
| 23                                      | Konstancin-Jeziorna .....         | 119755,8              | 100481,1       | 5092,4  | 62485,8  | 9761,9   | 595,8                             | 291,7   |           |  |
| 24                                      | Piaseczno .....                   | 294426,8              | 226885,5       | 2948,6  | 117622,4   | 34422,4  | 824,3                             | 1207,6  |           |  |
| 25                                      | Tarczyn .....                     | 40445,6               | 25729,4        | 171,8   | 6135,5   | 7818,9   | 698,4                             | 486,5   |           |  |
| Gminy wiejskie: Rural gminas:           |                                   |                       |                |   |  |  |                                   |   |           |  |
| 26                                      | Lesznowola .....                  | 109952,2              | 78657,3        | 2863,3  | 37546,8  | 22345,5  | 336,3                             | 1732,6  |           |  |
| 27                                      | Prażmów .....                     | 22190,9               | 12819,3        | 37,4  | 7100,6   | 2475,0   | 290,9                             | 147,0   |           |  |

| Own revenue  |                                    |  |   | Dotacje ogółem<br>Total allocations |  |                     | Subwencja ogólna<br>z budżetu państwa<br>General subsidy<br>from the state budget |  | Lp.<br>/No. |
|--|------------------------------------|--|---|-------------------------------------|--|---------------------|---|--|-------------|
| of which   |                                    |  |   | razem<br>total                      | w tym dotacje celowe z budżetu<br>państwa na zadania<br>of which appropriated allocations<br>from the state budget for |                     | razem<br>total  | w tym<br>część<br>oświatowa<br>of which<br>educational<br>part |             |
| podatek od<br>czynności<br>cywilno-<br>prawnych<br>tax on civil law<br>transaction | opłata<br>skarbową<br>treasury fee | dochody<br>z majątku<br>revenue from<br>property | wpływy<br>z usług<br>revenue from<br>services |                                     | z zakresu<br>administracji<br>rządowej<br>government<br>administration<br>tasks  | własne<br>own tasks |   |  |             |
| in thous. zł   |                                    |  |   |                                     |  |                     |   |  |             |
| 409,8  | 31,9                               | 84,5   | 881,0   | 5875,2                              | 2570,5   | 691,3               | 9709,9  | 7001,9   | 1           |
| 136,2  | 27,3                               | 223,4  | 259,6   | 14578,3                             | 2464,0   | 502,2               | 10094,7   | 6184,3   | 2           |
| 255,4  | 33,3                               | 73,6   | 1225,0  | 4156,9                              | 2563,7   | 527,0               | 9242,1  | 7885,6   | 3           |
| 108,0  | 15,4                               | 98,8   | —   | 3178,6                              | 2163,9   | 447,5               | 8743,1  | 4863,2   | 4           |
| 48,8   | 7,2                                | 53,4   | 49,6  | 3358,2                              | 1212,7   | 825,6               | 4155,1  | 2236,6   | 5           |
| 1113,4   | 53,2                               | 1057,3   | 1400,8  | 14132,6                             | 2622,2   | 886,1               | 9315,0  | 9155,7   | 6           |
| 502,8  | 17,6                               | 626,2  | 1669,3  | 515,8                               | 358,9  | 123,6               | 5297,5  | 5113,0   | 7           |
| 4267,3   | 704,7                              | 8673,8   | 1273,1  | 27731,4                             | 8976,2   | 2790,0              | 24417,4   | 24065,1  | 8           |
| 84,0   | 25,1                               | 137,8  | 404,6   | 2759,8                              | 1399,4   | 315,0               | 4715,7  | 4240,8   | 9           |
| 527,4  | 31,7                               | 631,4  | 994,6   | 7540,8                              | 2954,3   | 536,5               | 9628,5  | 9565,8   | 10          |
| 573,1  | 34,7                               | 343,5  | 726,9   | 4727,2                              | 1877,3   | 459,3               | 5668,7  | 5587,9   | 11          |
| 1072,5   | 733,0                              | 2638,7   | 21,5  | 7283,1                              | 4823,0   | 1695,9              | 13289,1   | 13207,0  | 12          |
| 154,1  | 34,5                               | 144,8  | 395,3   | 11997,6                             | 2700,1   | 457,2               | 11148,9   | 7467,0   | 13          |
| 204,2  | 41,7                               | 281,0  | 174,9   | 3235,1                              | 2279,9   | 318,9               | 5983,2  | 4719,1   | 14          |
| 713,4  | 57,8                               | 2348,9   | 432,6   | 6337,2                              | 4388,6   | 1392,2              | 12463,5   | 11500,1  | 15          |
| 118,4  | 47,3                               | 525,7  | 328,2   | 4374,9                              | 1597,7   | 154,7               | 6356,6  | 5671,3   | 16          |
| 214,8  | 41,9                               | 411,3  | 750,0   | 5088,4                              | 2280,9   | 267,4               | 10269,8   | 6768,7   | 17          |
| 183,8  | 33,1                               | 455,0  | 25,0  | 3965,5                              | 2833,5   | 448,7               | 10606,8   | 8021,7   | 18          |
| 30,6   | 14,6                               | 20,5   | 102,4   | 2903,1                              | 1048,4   | 978,4               | 4379,3  | 2827,5   | 19          |
| 93,1   | 19,6                               | 667,3  | 450,1   | 2072,7                              | 1740,0   | 296,5               | 7542,2  | 4885,5   | 20          |
| 123,7  | 20,4                               | 211,3  | 47,5  | 3565,7                              | 1290,9   | 379,3               | 4085,4  | 3157,7   | 21          |
| 1009,7   | 82,7                               | 3962,9   | 1333,4  | 8133,5                              | 5278,2   | 1936,9              | 18323,4   | 18253,2  | 22          |
| 3100,6   | 97,7                               | 12895,2  | 1070,4  | 6551,5                              | 3246,8   | 1221,7              | 12723,1   | 11492,6  | 23          |
| 6863,8   | 1346,2                             | 45758,6  | 4123,8  | 14542,5                             | 8313,9   | 2013,5              | 52998,8   | 51165,9  | 24          |
| 432,0  | 41,1                               | 877,5  | 1666,1  | 5174,1                              | 2283,3   | 818,3               | 9542,1  | 9022,0   | 25          |
| 3117,6   | 99,1                               | 3583,6   | 279,9   | 9260,1                              | 2449,7   | 588,7               | 22034,9   | 21009,9  | 26          |
| 468,7  | 47,4                               | 226,1  | 1406,0  | 2922,6                              | 1757,9   | 475,3               | 6449,0  | 6085,6   | 27          |

TABL. 1 (81). DOCHODY BUDŻETÓW GMIN WEDŁUG RODZAJÓW W 2012 R. (dok.)  
 REVENUE OF GMINAS BUDGETS BY TYPE IN 2012 (cont.)

| Lp.<br>No.  | WYSZCZEGÓLNIENIE<br>SPECIFICATION | Ogółem<br>Grand total | Dochody własne |   |  |  |                                   | w tym   |           |  |
|---|-----------------------------------|-----------------------|----------------|---|--|--|-----------------------------------|---|-----------|--|
|   |                                   |                       | razem<br>total | udział w<br>podatku<br>dochodowym<br>od osób<br>prawnych<br>share in<br>corporate<br>income tax | udział w<br>podatku<br>dochodowym<br>od osób<br>fizycznych<br>share in<br>personal<br>income tax | podatek od<br>nieruchomości<br>tax on real<br>estate | podatek rolny<br>agricultural tax | podatek od<br>środków<br>transportowych<br>tax on means<br>of transport | w tys. zł |  |
|   |                                   |                       |                |   |  |  |                                   |   |           |  |
| <b>PODREGION (SUBREGION)</b>                          |                                   |                       |                |   |  |  |                                   |   |           |  |
| <b>WARSZAWSKI ZACHODNI (dok.) (cont.)</b>             |                                   |                       |                |   |  |  |                                   |   |           |  |
| <b>Powiat pruszkowski</b>                             |                                   |                       |                |   |  |  |                                   |   |           |  |
| Gminy miejskie: <i>Urban gminas:</i>                  |                                   |                       |                |   |  |  |                                   |   |           |  |
| 1   | Piastów .....                     | 55560,4               | 37810,9        | 339,8   | 24202,0  | 6654,2   | 18,7                              | 212,1   |           |  |
| 2   | Pruszków .....                    | 159545,1              | 124581,0       | 7225,4  | 62128,2  | 29394,0  | 84,8                              | 1368,8  |           |  |
| Gmina miejsko-wiejska:<br><i>Urban-rural gmina:</i>   |                                   |                       |                |   |  |  |                                   |   |           |  |
| 3   | Brwinów .....                     | 112771,9              | 64998,5        | 287,2   | 28536,9  | 14185,4  | 302,7                             | 289,6   |           |  |
| Gminy wiejskie: <i>Rural gminas:</i>                  |                                   |                       |                |   |  |  |                                   |   |           |  |
| 4   | Michałowice .....                 | 86057,3               | 65925,4        | 1152,1  | 37602,2  | 11483,3  | 178,6                             | 279,7   |           |  |
| 5   | Nadarzyn .....                    | 63832,0               | 49954,5        | 2628,6  | 16858,7  | 17288,8  | 211,0                             | 3331,5  |           |  |
| 6   | Raszyn .....                      | 74644,2               | 54377,9        | 2530,4  | 25069,6  | 16748,8  | 189,9                             | 780,8   |           |  |
| <b>Powiat sochaczewski</b>                            |                                   |                       |                |   |  |  |                                   |   |           |  |
| Gmina miejska: <i>Urban gmina:</i>                    |                                   |                       |                |   |  |  |                                   |   |           |  |
| 7   | Sochaczew .....                   | 97426,3               | 60284,2        | 696,7   | 25039,9  | 17834,6  | 135,5                             | 2155,1  |           |  |
| Gminy wiejskie: <i>Rural gminas:</i>                  |                                   |                       |                |   |  |  |                                   |   |           |  |
| 8   | Brochów .....                     | 12241,5               | 5351,3         | 13,3  | 1647,4   | 1701,5   | 262,7                             | 522,9   |           |  |
| 9   | Iłów .....                        | 18234,9               | 5797,2         | 33,1  | 2026,7   | 932,8  | 665,7                             | 791,5   |           |  |
| 10  | Młodzieszyn .....                 | 17260,4               | 5908,5         | 36,2  | 1958,9   | 1205,5   | 284,9                             | 351,0   |           |  |
| 11  | Nowa Sucha .....                  | 18777,2               | 7376,8         | 27,9  | 2461,9   | 1407,5   | 566,9                             | 234,6   |           |  |
| 12  | Rybno .....                       | 9720,0                | 3687,6         | 6,5   | 841,6  | 746,6  | 631,0                             | 150,5   |           |  |
| 13  | Sochaczew .....                   | 27929,2               | 16575,7        | 1844,5  | 4923,7   | 6837,3   | 587,3                             | 462,3   |           |  |
| 14  | Teresin .....                     | 37821,0               | 21726,5        | 538,5   | 6573,4   | 11659,7  | 971,6                             | 338,3   |           |  |
| <b>Powiat warszawski zachodni</b>                     |                                   |                       |                |   |  |  |                                   |   |           |  |
| Gminy miejsko-wiejskie:<br><i>Urban-rural gminas:</i> |                                   |                       |                |   |  |  |                                   |   |           |  |
| 15  | Blonie .....                      | 77636,1               | 50934,3        | 1172,2  | 15567,8  | 27336,6  | 842,4                             | 562,2   |           |  |
| 16  | Łomianki .....                    | 86310,8               | 68055,7        | 1433,9  | 45743,4  | 11347,6  | 243,5                             | 618,1   |           |  |
| 17  | Ożarów Mazowiecki .....           | 92989,4               | 75908,8        | 3676,5  | 20682,5  | 26787,2  | 706,8                             | 4559,0  |           |  |
| Gminy wiejskie: <i>Rural gminas:</i>                  |                                   |                       |                |   |  |  |                                   |   |           |  |
| 18  | Izabelin .....                    | 47620,3               | 29174,2        | 402,8   | 19283,6  | 5928,5   | 15,0                              | 113,4   |           |  |
| 19  | Kampinos .....                    | 17936,2               | 12531,6        | 33,5  | 2046,8   | 2919,9   | 248,9                             | 4634,1  |           |  |
| 20  | Leszno .....                      | 28176,2               | 16398,3        | 210,3   | 9001,0   | 3681,4   | 628,2                             | 238,8   |           |  |
| 21  | Stare Babice .....                | 61654,1               | 47088,1        | 486,2   | 28146,2  | 7129,6   | 358,6                             | 335,3   |           |  |
| <b>Powiat żyrardowski</b>                             |                                   |                       |                |   |  |  |                                   |   |           |  |
| Gmina miejska: <i>Urban gmina:</i>                    |                                   |                       |                |   |  |  |                                   |   |           |  |
| 22  | Żyrardów .....                    | 113538,1              | 73655,9        | 794,1   | 28353,5  | 15722,8  | 11,9                              | 509,9   |           |  |
| Gmina miejsko-wiejska:<br><i>Urban-rural gmina:</i>   |                                   |                       |                |   |  |  |                                   |   |           |  |
| 23  | Mszczonów .....                   | 46599,5               | 30713,2        | 941,3   | 5789,1   | 14546,8  | 655,7                             | 670,0   |           |  |
| Gminy wiejskie: <i>Rural gminas:</i>                  |                                   |                       |                |   |  |  |                                   |   |           |  |
| 24  | Puszcza Mariarka .....            | 19371,0               | 7715,3         | 14,1  | 3666,7   | 1814,8   | 342,9                             | 117,8   |           |  |
| 25  | Radziejowice .....                | 22099,2               | 12842,2        | 160,9   | 3320,8   | 4090,2   | 161,7                             | 111,5   |           |  |
| 26  | Wisłitki .....                    | 31548,1               | 10755,6        | 21,8  | 3719,6   | 2187,6   | 687,1                             | 190,3   |           |  |

| Own revenue  |                                    |  |   | Dotacje ogółem<br>Total allocations |  |                     | Subwencja ogólna<br>z budżetu państwa<br>General subsidy<br>from the state budget |  | Lp.<br>/No. |
|--|------------------------------------|--|---|-------------------------------------|--|---------------------|---|--|-------------|
| of which   |                                    |  |   | razem<br>total                      | w tym dotacje celowe z budżetu<br>państwa na zadania<br>of which appropriated allocations<br>from the state budget for |                     | razem<br>total  | w tym<br>część<br>oświatowa<br>of which<br>educational<br>part |             |
| podatek od<br>czynności<br>cywilno-<br>prawnych<br>tax on civil law<br>transaction | opłata<br>skarbową<br>treasury fee | dochody<br>z majątku<br>revenue from<br>property | wpływy<br>z usług<br>revenue from<br>services |                                     | z zakresu<br>administracji<br>rządowej<br>government<br>administration<br>tasks  | własne<br>own tasks |   |  |             |
| in thous. zł   |                                    |  |   |                                     |  |                     |   |  |             |
| 1412,5   | 39,2                               | 1651,8   | 722,6   | 5295,3                              | 3492,3   | 1129,1              | 12454,2   | 12390,4  | 1           |
| 4071,3   | 1668,3                             | 6591,3   | 2810,1  | 10771,6                             | 7887,0   | 1613,1              | 24192,4   | 23893,7  | 2           |
| 1524,9   | 64,1                               | 1416,9   | 4146,7  | 35006,1                             | 3803,8   | 1198,1              | 12767,3   | 12618,5  | 3           |
| 1607,3   | 48,9                               | 838,7  | 5342,7  | 3682,9                              | 1517,3   | 607,5               | 16448,9   | 15643,6  | 4           |
| 1112,2   | 95,2                               | 5707,0   | 710,2   | 3398,2                              | 1934,2   | 509,8               | 10479,3   | 9767,6   | 5           |
| 1834,7   | 112,0                              | 1718,5   | 1920,6  | 5599,2                              | 3089,0   | 605,7               | 14667,1   | 14110,8  | 6           |
| 1695,9   | 541,6                              | 2410,1   | 3632,8  | 17759,8                             | 9367,5   | 3503,7              | 19382,4   | 18963,3  | 7           |
| 147,2  | 14,7                               | 722,0  | 35,5  | 2960,1                              | 1485,7   | 1166,6              | 3930,1  | 3078,1   | 8           |
| 80,8   | 24,5                               | 212,6  | 630,2   | 3457,6                              | 2411,2   | 883,1               | 8980,1  | 5540,1   | 9           |
| 108,8  | 14,7                               | 1100,3   | 26,2  | 4537,4                              | 2298,2   | 1158,4              | 6814,5  | 4665,3   | 10          |
| 104,3  | 26,1                               | 137,4  | 605,6   | 2668,4                              | 1870,8   | 336,8               | 8732,0  | 6351,4   | 11          |
| 23,4   | 14,0                               | 70,0   | 320,3   | 1746,5                              | 1277,2   | 297,0               | 4286,0  | 2654,4   | 12          |
| 454,0  | 23,0                               | 164,1  | 251,0   | 3695,4                              | 2538,3   | 834,3               | 7658,1  | 7358,7   | 13          |
| 564,6  | 45,8                               | 361,9  | 14,6  | 5886,8                              | 2485,4   | 559,2               | 10207,7   | 10105,2  | 14          |
| 1026,5   | 109,9                              | 787,5  | 1282,6  | 13804,8                             | 4213,8   | 1277,1              | 12897,1   | 12450,7  | 15          |
| 3314,9   | 55,6                               | 2190,6   | 849,9   | 5484,4                              | 3105,1   | 356,9               | 12770,7   | 12158,2  | 16          |
| 2755,0   | 639,0                              | 442,7  | 11755,4                                       | 5314,4                              | 3226,3   | 722,7               | 11766,2   | 11273,0  | 17          |
| 672,5  | 28,8                               | 425,1  | —   | 11293,9                             | 1181,1   | 414,4               | 7152,2  | 6859,9   | 18          |
| 157,3  | 16,9                               | 549,0  | 944,8   | 1889,5                              | 1038,1   | 253,7               | 3515,0  | 3441,5   | 19          |
| 441,8  | 40,9                               | 194,2  | 933,6   | 4050,5                              | 1812,7   | 417,3               | 7727,3  | 6956,2   | 20          |
| 1561,8   | 91,4                               | 2680,6   | 1290,7  | 3891,6                              | 2340,0   | 385,4               | 10674,3   | 10236,6  | 21          |
| 1855,7   | 536,7                              | 16487,7  | 2630,0  | 15238,5                             | 9746,7   | 3175,9              | 24643,7   | 23077,3  | 22          |
| 657,4  | 55,8                               | 1253,5   | 498,5   | 6981,4                              | 3276,0   | 815,5               | 8905,0  | 8746,1   | 23          |
| 316,4  | 30,9                               | 203,2  | 554,6   | 3130,7                              | 2143,6   | 536,5               | 8525,0  | 5141,4   | 24          |
| 438,7  | 25,1                               | 991,9  | 820,1   | 5183,1                              | 1031,1   | 212,7               | 4074,0  | 3614,7   | 25          |
| 308,4  | 31,7                               | 2076,8   | 710,2   | 10128,4                             | 2827,5   | 625,6               | 10664,0   | 6829,8   | 26          |

TABL. 2 (82). WYDATKI BUDŻETÓW GMIN WEDŁUG RODZAJÓW W 2012 R.  
 EXPENDITURE OF GMINAS BUDGETS BY TYPE IN 2012

| WYSZCZEGÓLNIENIE<br>SPECIFICATION                          | Ogółem<br>Grand total | Wydatki bieżące Current expenditure |                        |  |  |                   |  | Wydatki majątkowe<br>Property expenditure |
|--|-----------------------|-------------------------------------|------------------------|--|--|-------------------|--|---|
|  |                       | w tym of which                      |                        |  |  |                   |  |   |
|  |                       | razem<br>total                      | dotacje<br>allocations | świadczenia<br>na rzecz osób<br>fizycznych<br>benefits<br>for natural<br>persons | wydatki bieżące jednostek budżetowych<br>current expenditure of budgetary entities |                   |  |   |
|  |                       |                                     |                        |  | razem<br>total   | w tym<br>of which | zakup mate-<br>rialiów i usług<br>purchase<br>of materials<br>and services |   |
| w tys. zł in thous. zł                                     |                       |                                     |                        |  |  |                   |  |   |
| <b>O G Ó Ł E M</b> .....<br><b>TOTAL</b>                   | <b>9564774,4</b>      | <b>7795105,8</b>                    | <b>541888,9</b>        | <b>1174258,8</b>   | <b>5832293,3</b>   | <b>3228813,8</b>  | <b>1607015,4</b>   | <b>1769668,6</b>                          |
| <b>PODREGION (SUBREGION)</b><br><b>CIECHANOWSKO-PŁOCKI</b> |                       |                                     |                        |  |  |                   |  |   |
| <b>Powiat ciechanowski</b>                                 |                       |                                     |                        |  |  |                   |  |   |
| Gmina miejska: Urban gmina:                                |                       |                                     |                        |  |  |                   |  |   |
| Ciechanów.....   | 143918,3              | 105636,0                            | 8589,6                 | 15172,3  | 79239,6  | 39486,2           | 28910,1  | 38282,4                                   |
| Gmina miejsko-wiejska:<br>Urban-rural gmina:               |                       |                                     |                        |  |  |                   |  |   |
| Głinojeck.....   | 43530,6               | 21997,3                             | 760,3                  | 4588,7   | 15827,8  | 9371,2            | 3425,0   | 21533,3                                   |
| Gminy wiejskie: Rural gminas:                              |                       |                                     |                        |  |  |                   |  |   |
| Ciechanów.....   | 20459,1               | 14850,8                             | 529,7                  | 2996,3   | 10702,2  | 5335,4            | 3348,6   | 5608,3                                    |
| Golymin-Ośrodek.....                                       | 13019,2               | 10630,2                             | 118,0                  | 2087,0   | 8113,8   | 4498,5            | 1885,2   | 2389,0                                    |
| Grudusk.....   | 17193,0               | 11366,5                             | 531,5                  | 1654,6   | 8648,8   | 4714,5            | 2059,4   | 5826,5                                    |
| Orzeń.....   | 12394,2               | 10904,7                             | 92,8                   | 1818,2   | 8691,0   | 5444,7            | 1419,6   | 1489,5                                    |
| Opinogóra Górna.....                                       | 15451,7               | 13584,0                             | 315,0                  | 2242,8   | 10533,2  | 5644,1            | 2793,5   | 1867,7                                    |
| Regimin.....   | 13844,8               | 11966,5                             | 206,0                  | 2442,5   | 9297,9   | 4983,0            | 2569,6   | 1878,3                                    |
| Sońsk.....   | 20708,9               | 18458,3                             | 739,5                  | 2756,2   | 14433,9  | 8122,8            | 3611,2   | 2250,6                                    |
| <b>Powiat gostyński</b>                                    |                       |                                     |                        |  |  |                   |  |   |
| Gmina miejska: Urban gmina:                                |                       |                                     |                        |  |  |                   |  |   |
| Gostynin.....  | 52707,3               | 38527,3                             | 1650,0                 | 6159,6   | 28378,0  | 17384,6           | 6174,3   | 14179,9                                   |
| Gminy wiejskie: Rural gminas:                              |                       |                                     |                        |  |  |                   |  |   |
| Gostynin.....  | 31512,3               | 28279,8                             | 769,3                  | 6185,7   | 21126,2  | 10475,9           | 7167,7   | 3232,5                                    |
| Pacyna.....  | 9784,5                | 9044,0                              | 108,0                  | 1681,1   | 6983,6   | 3908,5            | 1636,1   | 740,4                                     |
| Sanniki.....   | 16974,3               | 14475,0                             | 519,2                  | 3277,1   | 10172,6  | 5626,3            | 2570,9   | 2499,3                                    |
| Szczawin Kościelny.....                                    | 15840,7               | 12948,2                             | 230,2                  | 2211,5   | 10295,4  | 5744,0            | 2574,3   | 2892,5                                    |
| <b>Powiat mławski</b>                                      |                       |                                     |                        |  |  |                   |  |   |
| Gmina miejska: Urban gmina:                                |                       |                                     |                        |  |  |                   |  |   |
| Mława.....   | 77411,6               | 70085,1                             | 5537,4                 | 12316,0  | 50200,5  | 28637,3           | 14158,7  | 7326,5                                    |
| Gminy wiejskie: Rural gminas:                              |                       |                                     |                        |  |  |                   |  |   |
| Dzierzgowo.....  | 11441,3               | 9859,1                              | 44,8                   | 2613,7   | 7142,8   | 3954,1            | 1617,8   | 1582,2                                    |
| Lipowiec Kościelny.....                                    | 14313,5               | 12117,7                             | 404,2                  | 2706,0   | 8985,1   | 4828,9            | 2537,3   | 2195,9                                    |
| Radzanów.....  | 12362,4               | 10045,2                             | 300,3                  | 2025,2   | 7708,3   | 4459,4            | 1706,1   | 2317,2                                    |
| Strzegowo.....   | 28692,0               | 18125,6                             | 407,3                  | 3725,7   | 13980,2  | 7269,5            | 4269,1   | 10566,4                                   |
| Stupsk.....  | 12762,9               | 11590,4                             | 229,9                  | 2825,9   | 8485,8   | 5132,6            | 1538,7   | 1172,5                                    |
| Szreńsk.....   | 15075,1               | 12346,7                             | 338,5                  | 2768,9   | 9003,2   | 5106,7            | 2128,3   | 2728,4                                    |
| Szydłowo.....  | 12971,2               | 10857,9                             | 130,2                  | 2618,4   | 8103,0   | 4630,0            | 1896,5   | 2113,3                                    |
| Wieczfnia Kościelna.....                                   | 18267,8               | 14200,8                             | 255,6                  | 2576,0   | 8608,5   | 4681,7            | 2269,7   | 4067,0                                    |
| Wiśniewo.....  | 15959,5               | 12826,5                             | 103,4                  | 2904,5   | 9804,9   | 5363,9            | 2707,2   | 3133,1                                    |
| <b>Powiat płocki</b>                                       |                       |                                     |                        |  |  |                   |  |   |
| Gminy miejsko-wiejskie:<br>Urban-rural gminas:             |                       |                                     |                        |  |  |                   |  |   |
| Drobin.....  | 28132,5               | 22261,2                             | 312,7                  | 4447,5   | 16929,9  | 9135,4            | 4754,6   | 5871,3                                    |
| Gąbin.....   | 37576,1               | 27387,7                             | 771,7                  | 6266,6   | 19696,0  | 11447,3           | 4716,3   | 10188,4                                   |
| Wyszogród.....   | 19965,0               | 15786,0                             | 425,6                  | 2796,2   | 12096,7  | 6952,6            | 3099,7   | 4179,0                                    |

TABL. 2 (82). WYDATKI BUDŻETÓW GMIN WEDŁUG RODZAJÓW W 2012 R. (cd.)  
EXPENDITURE OF GMINAS BUDGETS BY TYPE IN 2012 (cont.)

| WYSZCZEGÓLNIENIE<br>SPECIFICATION        | Ogółem<br>Grand total | Wydatki bieżące Current expenditure |                        |  |  |                |  | Wydatki majątkowe<br>Property expenditure |
|--|-----------------------|-------------------------------------|------------------------|--|--|----------------|--|---|
|  |                       | razem<br>total                      | w tym of which         |  |  |                |  |   |
|  |                       |                                     | dotacje<br>allocations | świadczenia<br>na rzecz osób<br>fizycznych<br>benefits<br>for natural<br>persons | wydatki bieżące jednostek budżetowych<br>current expenditure of budgetary entities |                |  |   |
|  |                       |                                     |                        |  | razem<br>total   | w tym of which | zakup materiałów i usług<br>purchase of materials and services |   |
|  |                       |                                     |                        | wynagrodzenia<br>wages and salaries  |  |                |  |   |
| w tys. zł in thous. zł                   |                       |                                     |                        |  |  |                |  |   |
| <b>PODREGION (SUBREGION)</b>             |                       |                                     |                        |  |  |                |  |   |
| <b>CIECHANOWSKO-PŁOCKI (cd.) (cont.)</b> |                       |                                     |                        |  |  |                |  |   |
| <b>Powiat płocki (dok.) (cont.)</b>      |                       |                                     |                        |  |  |                |  |   |
| Gminy wiejskie: Rural gminas:            |                       |                                     |                        |  |  |                |  |   |
| Bielsk .....                             | 26085,9               | 22581,3                             | 700,8                  | 3917,5   | 17417,9  | 10328,7        | 3498,7   | 3504,5                                    |
| Bodzanów .....                           | 24918,3               | 19982,0                             | 614,7                  | 3945,2   | 15048,4  | 9009,8         | 3201,4   | 4936,3                                    |
| Brudzeń Duży .....                       | 22393,1               | 19537,9                             | 1581,1                 | 3249,7   | 14000,8  | 8037,1         | 3318,5   | 2855,3                                    |
| Bulkowo .....                            | 18032,1               | 15958,4                             | 307,6                  | 3191,4   | 12048,9  | 6688,5         | 3071,0   | 2073,7                                    |
| Łąck .....                               | 16691,0               | 14035,4                             | 543,7                  | 1886,6   | 11445,7  | 6024,7         | 3436,3   | 2655,6                                    |
| Mała Wieś .....                          | 16556,8               | 15822,8                             | 529,9                  | 3157,6   | 12003,8  | 7035,8         | 2563,9   | 733,9                                     |
| Nowy Duninów .....                       | 11390,6               | 10599,9                             | 319,1                  | 1951,9   | 8104,8   | 4387,5         | 2136,5   | 790,7                                     |
| Radzanowo .....                          | 21745,1               | 17119,3                             | 481,4                  | 2909,0   | 13344,4  | 6969,0         | 3785,8   | 4625,8                                    |
| Stubice .....                            | 17922,8               | 12329,7                             | 303,2                  | 2835,9   | 9147,4   | 5264,2         | 2066,0   | 5593,1                                    |
| Stupno .....                             | 35357,6               | 25805,0                             | 1769,9                 | 2181,9   | 19155,5  | 9933,4         | 6505,9   | 9552,6                                    |
| Stara Biała .....                        | 34472,3               | 30196,7                             | 3145,7                 | 4121,5   | 22336,7  | 11315,4        | 7689,8   | 4275,5                                    |
| Staroźreby .....                         | 34853,9               | 21443,0                             | 604,7                  | 4435,4   | 15345,5  | 9332,2         | 2895,8   | 13410,9                                   |
| <b>Powiat płoński</b>                    |                       |                                     |                        |  |  |                |  |   |
| Gminy miejskie: Urban gminas:            |                       |                                     |                        |  |  |                |  |   |
| Płoński .....                            | 55748,0               | 52828,9                             | 4071,8                 | 6694,3   | 41547,2  | 24696,0        | 10364,6  | 2919,1                                    |
| Raciąż .....                             | 15970,6               | 13989,6                             | 453,0                  | 2974,6   | 10477,9  | 5518,6         | 2078,5   | 1981,0                                    |
| Gminy wiejskie: Rural gminas:            |                       |                                     |                        |  |  |                |  |   |
| Baboszewo .....                          | 24326,8               | 21105,1                             | 171,7                  | 3492,2   | 17416,2  | 10117,6        | 4010,4   | 3221,7                                    |
| Czerwiński nad Wisłą .....               | 23212,3               | 18079,9                             | 214,0                  | 3007,7   | 14779,1  | 8169,1         | 3857,4   | 5132,3                                    |
| Dzierżążnia .....                        | 9669,1                | 8404,4                              | 68,0                   | 1560,2   | 6695,8   | 3810,8         | 1373,1   | 1264,7                                    |
| Joniec .....                             | 6077,5                | 5845,3                              | 131,6                  | 1031,7   | 4658,1   | 2795,9         | 967,5  | 232,1                                     |
| Naruszewo .....                          | 17287,9               | 15886,1                             | 295,2                  | 3061,4   | 12385,4  | 7395,8         | 2463,4   | 1401,8                                    |
| Nowe Miasto .....                        | 12071,3               | 11150,6                             | 126,0                  | 1937,0   | 9042,3   | 5489,6         | 1911,2   | 920,8                                     |
| Płoński .....                            | 22663,3               | 17931,2                             | 383,9                  | 2862,3   | 14122,9  | 7627,1         | 4232,4   | 4732,1                                    |
| Raciąż .....                             | 21755,0               | 19157,8                             | 20,5                   | 4316,1   | 14556,6  | 8391,9         | 2985,3   | 2597,1                                    |
| Sochocin .....                           | 14463,1               | 14243,8                             | 501,0                  | 2423,0   | 11237,5  | 6259,2         | 2917,9   | 219,3                                     |
| Załuski .....                            | 17426,2               | 15772,7                             | 319,8                  | 2244,5   | 13000,1  | 7155,5         | 3648,2   | 1653,5                                    |
| <b>Powiat sierpecki</b>                  |                       |                                     |                        |  |  |                |  |   |
| Gmina miejska: Urban gmina:              |                       |                                     |                        |  |  |                |  |   |
| Sierpc .....                             | 44831,9               | 39762,8                             | 3076,2                 | 9350,6   | 26808,1  | 15107,4        | 7222,1   | 5069,1                                    |
| Gminy wiejskie: Rural gminas:            |                       |                                     |                        |  |  |                |  |   |
| Gozdowo .....                            | 18762,2               | 16167,8                             | 388,3                  | 3081,1   | 12335,8  | 7180,1         | 2683,3   | 2594,5                                    |
| Mochowo .....                            | 21075,3               | 17987,3                             | 382,8                  | 4234,1   | 13209,8  | 6981,8         | 3606,0   | 3087,9                                    |
| Rościszewo .....                         | 14924,6               | 11669,6                             | 160,7                  | 3148,4   | 8039,2   | 4391,9         | 1925,6   | 3255,0                                    |
| Sierpc .....                             | 22603,6               | 21144,3                             | 471,2                  | 4416,2   | 15873,6  | 8275,9         | 5068,6   | 1459,3                                    |
| Szczutowo .....                          | 13111,4               | 11962,6                             | 101,5                  | 3084,4   | 8638,8   | 4941,7         | 2122,1   | 1148,8                                    |
| Zawidz .....                             | 21288,4               | 20300,7                             | 199,1                  | 4952,0   | 14859,3  | 8469,8         | 3264,9   | 987,7                                     |

TABL. 2 (82). WYDATKI BUDŻETÓW GMIN WEDŁUG RODZAJÓW W 2012 R. (cd.)  
 EXPENDITURE OF GMINAS BUDGETS BY TYPE IN 2012 (cont.)

| WYSZCZEGÓLNIENIE<br>SPECIFICATION                                       | Ogółem<br>Grand total | Wydatki bieżące Current expenditure |                        |  |  |                   |  | Wydatki majątkowe<br>Property expenditure |
|---|-----------------------|-------------------------------------|------------------------|--|--|-------------------|--|---|
|   |                       | w tym of which                      |                        |  |  |                   |  |   |
|   |                       | razem<br>total                      | dotacje<br>allocations | świadczenia<br>na rzecz osób<br>fizycznych<br>benefits<br>for natural<br>persons | wydatki bieżące jednostek budżetowych<br>current expenditure of budgetary entities |                   |  |   |
|   |                       |                                     |                        |  | razem<br>total   | w tym<br>of which | zakup mate-<br>rialiów i usług<br>purchase<br>of materials<br>and services |   |
|   |                       |                                     |                        | wynagro-<br>dzenia<br>wages and<br>salaries                                      |  |                   |  |   |
| w tys. zł in thous. zł  |                       |                                     |                        |  |  |                   |  |   |
| <b>PODREGION (SUBREGION)<br/>CIECHANOWSKO-PŁOCKI<br/>(dok.) (cont.)</b> |                       |                                     |                        |  |  |                   |  |   |
| <b>Powiat żuromiński</b>  |                       |                                     |                        |  |  |                   |  |   |
| Gminy miejsko-wiejskie:   |                       |                                     |                        |  |  |                   |  |   |
| Urban-rural gminas:   |                       |                                     |                        |  |  |                   |  |   |
| Biezuń .....  | 16060,7               | 15196,4                             | 379,0                  | 2921,3   | 11035,8  | 6048,6            | 2563,6   | 864,3                                     |
| Żuromin .....   | 37288,9               | 31519,3                             | 1244,3                 | 5901,3   | 23953,0  | 14475,1           | 5250,3   | 5769,6                                    |
| Gminy wiejskie: Rural gminas:   |                       |                                     |                        |  |  |                   |  |   |
| Kuczbork-Osada .....  | 13591,5               | 13150,8                             | 246,0                  | 2496,0   | 10287,9  | 6180,8            | 2125,4   | 440,7                                     |
| Lubowidz .....  | 20767,8               | 18744,9                             | 220,0                  | 4553,4   | 13784,2  | 8074,0            | 3073,3   | 2023,0                                    |
| Lutocin .....   | 12399,6               | 12004,2                             | 139,3                  | 2343,5   | 9359,5   | 5957,4            | 1327,0   | 395,4                                     |
| Siemiatkowo .....   | 12216,8               | 9388,7                              | 127,9                  | 2237,8   | 6788,0   | 3961,4            | 1352,6   | 2828,1                                    |
| <b>PODREGION (SUBREGION)<br/>OSTROŁĘCKO-SIEDLECKI</b>                   |                       |                                     |                        |  |  |                   |  |   |
| <b>Powiat łosicki</b>   |                       |                                     |                        |  |  |                   |  |   |
| Gmina miejsko-wiejska:  |                       |                                     |                        |  |  |                   |  |   |
| Urban-rural gmina:  |                       |                                     |                        |  |  |                   |  |   |
| Łosice .....  | 29572,6               | 22611,4                             | 1448,7                 | 3669,1   | 17305,7  | 10658,4           | 3663,2   | 6961,2                                    |
| Gminy wiejskie: Rural gminas:   |                       |                                     |                        |  |  |                   |  |   |
| Huszele .....   | 7475,5                | 6788,1                              | 578,1                  | 1351,8   | 4483,6   | 2503,7            | 1136,6   | 687,3                                     |
| Olszanka .....  | 9694,3                | 7832,1                              | 753,6                  | 1821,5   | 5030,3   | 3010,7            | 1151,4   | 1862,1                                    |
| Platerów .....  | 16251,9               | 11825,9                             | 512,8                  | 2414,5   | 8602,6   | 5071,3            | 1967,1   | 4426,0                                    |
| Sarnaki .....   | 14203,4               | 13142,0                             | 337,8                  | 2186,2   | 10268,5  | 5350,6            | 3146,4   | 1061,4                                    |
| Stara Kornica .....   | 14304,0               | 12291,0                             | 10,8                   | 2364,2   | 9897,2   | 5829,0            | 2184,3   | 2013,0                                    |
| <b>Powiat makowski</b>  |                       |                                     |                        |  |  |                   |  |   |
| Gmina miejska: Urban gmina:   |                       |                                     |                        |  |  |                   |  |   |
| Maków Mazowiecki .....  | 26039,2               | 23152,9                             | 857,8                  | 4491,7   | 17332,6  | 10173,4           | 4381,2   | 2886,3                                    |
| Gmina miejsko-wiejska:  |                       |                                     |                        |  |  |                   |  |   |
| Urban-rural gmina:  |                       |                                     |                        |  |  |                   |  |   |
| Różan .....   | 23403,1               | 16433,1                             | 2056,3                 | 2856,4   | 11421,2  | 6315,4            | 3282,4   | 6970,0                                    |
| Gminy wiejskie: Rural gminas:   |                       |                                     |                        |  |  |                   |  |   |
| Czerwonka .....   | 8785,3                | 7764,0                              | 104,5                  | 1887,9   | 5728,1   | 2954,4            | 1692,3   | 1021,3                                    |
| Karniewo .....  | 14488,3               | 14024,9                             | 389,6                  | 2537,0   | 10923,8  | 5440,6            | 3396,9   | 463,4                                     |
| Krasnosielc .....   | 19084,1               | 17832,5                             | 635,0                  | 4384,6   | 12429,1  | 6767,3            | 2898,8   | 1251,5                                    |
| Młynarze .....  | 5766,3                | 4944,2                              | 141,0                  | 874,9  | 3909,0   | 2139,9            | 994,5  | 822,1                                     |
| Pioniawy-Bramura .....  | 21844,6               | 15221,1                             | 184,7                  | 2861,3   | 11667,1  | 6475,0            | 2733,8   | 6623,5                                    |
| Rzewnie .....   | 7940,9                | 7732,9                              | 130,0                  | 1464,6   | 6053,4   | 3574,9            | 1281,7   | 208,0                                     |
| Sypniewo .....  | 10450,3               | 8944,6                              | 225,5                  | 1502,0   | 7074,3   | 3889,9            | 1661,2   | 1505,6                                    |
| Szelków .....   | 9847,7                | 8179,4                              | 336,0                  | 1901,5   | 5778,9   | 3066,8            | 1548,0   | 1668,3                                    |
| <b>Powiat ostrołęcki</b>  |                       |                                     |                        |  |  |                   |  |   |
| Gmina miejsko-wiejska:  |                       |                                     |                        |  |  |                   |  |   |
| Urban-rural gmina:  |                       |                                     |                        |  |  |                   |  |   |
| Myszyniec .....   | 44640,6               | 24543,3                             | 881,2                  | 6030,0   | 17583,3  | 10224,3           | 3885,9   | 20097,2                                   |

TABL. 2 (82). WYDATKI BUDŻETÓW GMIN WEDŁUG RODZAJÓW W 2012 R. (cd.)  
EXPENDITURE OF GMINAS BUDGETS BY TYPE IN 2012 (cont.)

| WYSZCZEGÓLNIENIE<br>SPECIFICATION         | Ogółem<br>Grand total | Wydatki bieżące Current expenditure |                        |  |  |                |  | Wydatki majątkowe<br>Property expenditure |
|---|-----------------------|-------------------------------------|------------------------|--|--|----------------|--|---|
|   |                       | razem<br>total                      | w tym of which         |  |  |                |  |   |
|   |                       |                                     | dotacje<br>allocations | świadczenia<br>na rzecz osób<br>fizycznych<br>benefits<br>for natural<br>persons | wydatki bieżące jednostek budżetowych<br>current expenditure of budgetary entities |                |  |   |
|   |                       |                                     |                        |  | razem<br>total   | w tym of which | zakup materiałów i usług<br>purchase of materials and services |   |
|   |                       |                                     |                        | wynagrodzenia<br>wages and salaries  |  |                |  |   |
|   |                       | w tys. zł                           |                        | in thous. zł   |  |                |  |   |
| <b>PODREGION (SUBREGION)</b>              |                       |                                     |                        |  |  |                |  |   |
| <b>OSTROŁĘCKO-SIEDLECKI (cd.) (cont.)</b> |                       |                                     |                        |  |  |                |  |   |
| <b>Powiat ostrołęcki (dok.) (cont.)</b>   |                       |                                     |                        |  |  |                |  |   |
| Gminy wiejskie: Rural gminas:             |                       |                                     |                        |  |  |                |  |   |
| Baranowo.....                             | 21316,3               | 15534,4                             | 1987,6                 | 3574,1   | 9939,5   | 5563,0         | 2345,8   | 5781,9                                    |
| Czarnia .....                             | 9394,2                | 7370,6                              | 214,0                  | 2006,3   | 5137,4   | 3135,0         | 978,8  | 2023,6                                    |
| Czerwin .....                             | 16838,2               | 12970,1                             | 670,8                  | 1940,0   | 9528,5   | 5291,2         | 2181,9   | 3868,1                                    |
| Goworowo .....                            | 26028,6               | 21182,2                             | 1256,3                 | 4262,3   | 15252,6  | 9022,0         | 3298,2   | 4846,4                                    |
| Kadzidło.....                             | 43610,3               | 30162,6                             | 1040,3                 | 6423,7   | 21867,9  | 13785,4        | 3761,7   | 13447,7                                   |
| Lelis.....                                | 27395,0               | 20079,7                             | 652,0                  | 4247,1   | 15142,7  | 9020,6         | 3378,5   | 7315,3                                    |
| Łyse .....                                | 26213,8               | 22919,1                             | 1605,7                 | 4623,1   | 16263,1  | 10158,7        | 2733,9   | 3294,7                                    |
| Olszewo-Borki .....                       | 32449,0               | 24789,1                             | 462,7                  | 4485,0   | 18991,6  | 10583,9        | 4793,5   | 7659,9                                    |
| Rzekuń.....                               | 33279,1               | 21356,8                             | 417,3                  | 3738,6   | 16968,9  | 9163,7         | 4625,2   | 11922,3                                   |
| Troszyn.....                              | 19716,9               | 11566,8                             | 1086,3                 | 1966,6   | 8383,6   | 4769,9         | 1838,8   | 8150,1                                    |
| <b>Powiat ostrowski</b>                   |                       |                                     |                        |  |  |                |  |   |
| Gmina miejska: Urban gmina:               |                       |                                     |                        |  |  |                |  |   |
| Ostrów Mazowiecka .....                   | 60972,7               | 53334,6                             | 2753,7                 | 9433,0   | 40259,0  | 22161,7        | 12476,1  | 7638,1                                    |
| Gmina miejsko-wiejska:                    |                       |                                     |                        |  |  |                |  |   |
| Urban-rural gmina:                        |                       |                                     |                        |  |  |                |  |   |
| Brok.....                                 | 7977,3                | 6397,5                              | 107,0                  | 1463,1   | 4780,4   | 2561,8         | 1483,0   | 1579,7                                    |
| Gminy wiejskie: Rural gminas:             |                       |                                     |                        |  |  |                |  |   |
| Andrzejewo .....                          | 13503,7               | 11455,1                             | 85,4                   | 2174,0   | 8796,3   | 4693,2         | 2251,1   | 2048,6                                    |
| Boguty-Pianki .....                       | 8711,8                | 6871,9                              | 1114,1                 | 1328,1   | 4292,5   | 2233,3         | 1105,1   | 1839,9                                    |
| Małkinia Górna .....                      | 34908,7               | 28771,3                             | 1769,6                 | 5332,0   | 20681,3  | 12409,4        | 4870,1   | 6137,4                                    |
| Nur .....                                 | 9384,6                | 7739,5                              | 67,5                   | 1555,3   | 6058,7   | 3380,9         | 1465,0   | 1645,1                                    |
| Ostrów Mazowiecka .....                   | 37874,6               | 31091,9                             | 519,0                  | 6978,1   | 22982,6  | 13636,8        | 5115,0   | 6782,7                                    |
| Stary Lubotyń .....                       | 11923,2               | 9763,1                              | 60,0                   | 2496,1   | 7119,7   | 3725,7         | 1962,8   | 2160,1                                    |
| Szulborze Wielkie.....                    | 5596,1                | 4535,1                              | 73,6                   | 1202,5   | 3236,7   | 1834,4         | 659,4  | 1061,0                                    |
| Wąsowo .....                              | 14087,6               | 11194,5                             | 259,4                  | 2569,9   | 8136,6   | 4155,7         | 2406,5   | 2893,1                                    |
| Zaręby Kościelne.....                     | 12077,3               | 9685,2                              | 145,7                  | 2392,8   | 7015,7   | 3981,7         | 1642,9   | 2392,1                                    |
| <b>Powiat przasnyski</b>                  |                       |                                     |                        |  |  |                |  |   |
| Gmina miejska: Urban gmina:               |                       |                                     |                        |  |  |                |  |   |
| Przasnysz .....                           | 55982,2               | 41631,2                             | 4101,6                 | 8360,5   | 27983,5  | 16961,7        | 6605,2   | 14351,0                                   |
| Gmina miejsko-wiejska:                    |                       |                                     |                        |  |  |                |  |   |
| Urban-rural gmina:                        |                       |                                     |                        |  |  |                |  |   |
| Chorzele .....                            | 35259,2               | 28076,1                             | 1169,8                 | 6628,0   | 19883,0  | 11745,6        | 4241,2   | 7183,1                                    |
| Gminy wiejskie: Rural gminas:             |                       |                                     |                        |  |  |                |  |   |
| Czernice Borowe .....                     | 19314,0               | 10742,1                             | 125,6                  | 2322,7   | 7886,0   | 4221,2         | 1822,9   | 8571,9                                    |
| Jednoróżec .....                          | 28436,2               | 21750,3                             | 590,7                  | 6161,5   | 14526,4  | 8039,5         | 3761,0   | 6685,9                                    |
| Krasne .....                              | 14733,9               | 9987,7                              | 415,8                  | 1752,8   | 7588,3   | 4249,3         | 1553,3   | 4746,2                                    |
| Krzynowłoga Mała .....                    | 13786,2               | 11246,8                             | 85,0                   | 2522,8   | 8166,1   | 4731,7         | 1652,0   | 2539,4                                    |
| Przasnysz .....                           | 23250,9               | 16389,3                             | 327,2                  | 4574,7   | 11282,6  | 5786,3         | 3194,9   | 6861,6                                    |
| <b>Powiat pułtowski</b>                   |                       |                                     |                        |  |  |                |  |   |
| Gmina miejsko-wiejska:                    |                       |                                     |                        |  |  |                |  |   |
| Urban-rural gmina:                        |                       |                                     |                        |  |  |                |  |   |
| Pułtusk .....                             | 69964,1               | 59188,5                             | 2966,2                 | 10260,2  | 42733,0  | 22907,6        | 13540,8  | 10775,6                                   |

TABL. 2 (82). WYDATKI BUDŻETÓW GMIN WEDŁUG RODZAJÓW W 2012 R. (cd.)  
 EXPENDITURE OF GMINAS BUDGETS BY TYPE IN 2012 (cont.)

| WYSZCZEGÓLNIENIE<br>SPECIFICATION         | Ogółem<br>Grand total | Wydatki bieżące Current expenditure |                        |  |  |                   |  | Wydatki majątkowe<br>Property expenditure |
|---|-----------------------|-------------------------------------|------------------------|--|--|-------------------|--|---|
|   |                       | razem<br>total                      | w tym of which         |  |  |                   |  |   |
|   |                       |                                     | dotacje<br>allocations | świadczenia<br>na rzecz osób<br>fizycznych<br>benefits<br>for natural<br>persons | wydatki bieżące jednostek budżetowych<br>current expenditure of budgetary entities |                   |  |   |
|   |                       |                                     |                        |  | razem<br>total   | w tym<br>of which | zakup mate-<br>rialiów i usług<br>purchase<br>of materials<br>and services |   |
|   |                       |                                     |                        | wynagro-<br>dzenia<br>wages and<br>salaries                                      |  |                   |  |   |
| w tys. zł in thous. zł                    |                       |                                     |                        |  |  |                   |  |   |
| <b>PODREGION (SUBREGION)</b>              |                       |                                     |                        |  |  |                   |  |   |
| <b>OSTROLECKO-SIEDLECKI (cd.) (cont.)</b> |                       |                                     |                        |  |  |                   |  |   |
| <b>Powiat pułtuski (dok.) (cont.)</b>     |                       |                                     |                        |  |  |                   |  |   |
| Gminy wiejskie: Rural gminas:             |                       |                                     |                        |  |  |                   |  |   |
| Gzy .....                                 | 9971,3                | 9527,4                              | 174,4                  | 1932,0   | 7146,2   | 4383,8            | 1154,9   | 443,9                                     |
| Obryte .....                              | 14023,2               | 13436,6                             | 85,0                   | 2678,1   | 10299,7  | 6271,5            | 2041,0   | 586,6                                     |
| Pokrzywnica .....                         | 13151,7               | 11966,9                             | 226,8                  | 2023,9   | 9285,4   | 5318,0            | 2317,7   | 1184,8                                    |
| Świercze .....                            | 17079,3               | 12518,9                             | 212,4                  | 2445,0   | 9493,5   | 5773,6            | 1871,0   | 4560,4                                    |
| Winnica .....                             | 12781,6               | 11968,4                             | 135,7                  | 2419,8   | 9193,1   | 4902,6            | 2575,2   | 813,2                                     |
| Zatory .....                              | 15133,7               | 12832,6                             | 151,5                  | 2445,5   | 10066,4  | 5976,6            | 2006,1   | 2301,1                                    |
| <b>Powiat siedlecki</b>                   |                       |                                     |                        |  |  |                   |  |   |
| Gmina miejsko-wiejska:                    |                       |                                     |                        |  |  |                   |  |   |
| Urban-rural gmina:                        |                       |                                     |                        |  |  |                   |  |   |
| Mordy .....                               | 15515,5               | 14321,8                             | 513,4                  | 3197,6   | 10382,6  | 6224,3            | 2552,0   | 1193,7                                    |
| Gminy wiejskie: Rural gminas:             |                       |                                     |                        |  |  |                   |  |   |
| Domanice .....                            | 8310,5                | 7269,7                              | 367,0                  | 1621,7   | 5252,3   | 3286,9            | 1023,2   | 1040,8                                    |
| Korczew .....                             | 9241,9                | 6400,9                              | 606,4                  | 1325,3   | 4218,8   | 2320,0            | 1086,5   | 2841,0                                    |
| Kotuń .....                               | 24816,4               | 20800,5                             | 568,5                  | 3776,2   | 15744,9  | 9736,9            | 3425,4   | 4015,9                                    |
| Mokobody .....                            | 18200,6               | 11905,7                             | 245,0                  | 2369,8   | 9202,0   | 5384,5            | 2009,0   | 6294,8                                    |
| Paprotnia .....                           | 8632,4                | 7123,4                              | 96,3                   | 1633,8   | 5239,8   | 3039,3            | 1130,6   | 1508,9                                    |
| Przesmyki .....                           | 11195,5               | 8234,6                              | 245,5                  | 1649,8   | 6174,5   | 3721,8            | 1172,8   | 2960,9                                    |
| Siedlce .....                             | 42958,0               | 35334,0                             | 2829,8                 | 6507,5   | 25589,9  | 14983,2           | 6294,1   | 7624,0                                    |
| Skórzec .....                             | 20870,5               | 16281,5                             | 1402,8                 | 3664,6   | 10937,9  | 6854,4            | 2343,9   | 4589,1                                    |
| Suchożebry .....                          | 14086,7               | 10552,1                             | 444,4                  | 1820,1   | 8239,2   | 4774,4            | 1892,8   | 3534,7                                    |
| Wiśniew .....                             | 16892,7               | 13202,8                             | 606,2                  | 2470,7   | 10076,3  | 5876,9            | 2425,0   | 3689,9                                    |
| Wodynie .....                             | 13131,4               | 12269,4                             | 318,6                  | 2341,2   | 9396,0   | 5247,2            | 2517,0   | 862,0                                     |
| Zbuczyn .....                             | 30430,1               | 26897,6                             | 3490,5                 | 5378,4   | 17477,6  | 10461,4           | 4035,1   | 3532,5                                    |
| <b>Powiat sokołowski</b>                  |                       |                                     |                        |  |  |                   |  |   |
| Gmina miejska: Urban gmina:               |                       |                                     |                        |  |  |                   |  |   |
| Sokołów Podlaski .....                    | 53226,2               | 49952,0                             | 6260,0                 | 5307,0   | 35941,7  | 21884,1           | 8449,3   | 3274,2                                    |
| Gmina miejsko-wiejska:                    |                       |                                     |                        |  |  |                   |  |   |
| Urban-rural gmina:                        |                       |                                     |                        |  |  |                   |  |   |
| Kosów Lacki .....                         | 18385,1               | 14829,0                             | 328,8                  | 2591,0   | 11609,9  | 6546,8            | 2627,2   | 3556,2                                    |
| Gminy wiejskie: Rural gminas:             |                       |                                     |                        |  |  |                   |  |   |
| Bielany .....                             | 10198,2               | 9379,2                              | 402,4                  | 1517,6   | 7284,8   | 4008,1            | 1735,0   | 819,0                                     |
| Ceranów .....                             | 7585,8                | 6281,6                              | 75,3                   | 1025,2   | 5074,7   | 2588,3            | 1583,8   | 1304,2                                    |
| Jabłonna Lacka .....                      | 14603,7               | 11920,8                             | 672,2                  | 1811,4   | 9289,5   | 5168,8            | 2302,2   | 2683,0                                    |
| Repki .....                               | 18513,0               | 12880,2                             | 290,9                  | 2245,4   | 10207,3  | 5558,8            | 2497,6   | 5632,8                                    |
| Sabnie .....                              | 13381,4               | 9049,2                              | 242,0                  | 1347,6   | 7352,0   | 4034,7            | 1875,5   | 4332,2                                    |
| Sokołów Podlaski .....                    | 15692,2               | 14223,5                             | 518,2                  | 2154,0   | 11368,8  | 6717,3            | 2404,6   | 1468,7                                    |
| Sterdyń .....                             | 10657,3               | 9627,0                              | 306,5                  | 1467,1   | 7632,1   | 4481,1            | 1575,2   | 1030,3                                    |
| <b>Powiat węgrowski</b>                   |                       |                                     |                        |  |  |                   |  |   |
| Gmina miejska: Urban gmina:               |                       |                                     |                        |  |  |                   |  |   |
| Węgrów .....                              | 37873,6               | 32087,6                             | 2299,8                 | 4902,7   | 23442,9  | 12853,9           | 7223,1   | 5785,9                                    |
| Gmina miejsko-wiejska:                    |                       |                                     |                        |  |  |                   |  |   |
| Urban-rural gmina:                        |                       |                                     |                        |  |  |                   |  |   |
| Łochów .....                              | 69026,0               | 43838,6                             | 2299,4                 | 7184,8   | 32707,0  | 18647,2           | 8898,2   | 25187,5                                   |

TABL. 2 (82). WYDATKI BUDŻETÓW GMIN WEDŁUG RODZAJÓW W 2012 R. (cd.)  
EXPENDITURE OF GMINAS BUDGETS BY TYPE IN 2012 (cont.)

| WYSZCZEGÓLNIENIE<br>SPECIFICATION          | Ogółem<br>Grand total  | Wydatki bieżące Current expenditure |                        |  |  |                |         | Wydatki majątkowe<br>Property expenditure |
|--|--|-------------------------------------|------------------------|--|--|----------------|---------|---|
|  |  | razem<br>total                      | dotacje<br>allocations | świadczenia<br>na rzecz osób<br>fizycznych<br>benefits<br>for natural<br>persons | w tym of which   |                |         |   |
|  |  |                                     |                        |  | wydatki bieżące jednostek budżetowych<br>current expenditure of budgetary entitles |                |         |   |
|  |  |                                     |                        |  | razem<br>total   | w tym of which |         |   |
| wynagrodzenia<br>wages and<br>salaries     | zakup materiałów i usług<br>purchase<br>of materials<br>and services |                                     |                        |  |  |                |         |   |
|  |  | w tys. zł                           |                        | in thous. zł   |  |                |         |   |
| <b>PODREGION (SUBREGION)</b>               |  |                                     |                        |  |  |                |         |   |
| <b>OSTROŁĘCKO-SIEDLECKI (dok.) (cont.)</b> |  |                                     |                        |  |  |                |         |   |
| <b>Powiat węgrowski (dok.) (cont.)</b>     |  |                                     |                        |  |  |                |         |   |
| Gminy wiejskie: Rural gminas:              |  |                                     |                        |  |  |                |         |   |
| Grebków .....                              | 12067,4  | 11246,4                             | 193,8                  | 2264,9   | 8537,9   | 4797,4         | 2196,9  | 821,0                                     |
| Korytnica .....                            | 18647,5  | 15307,6                             | 83,4                   | 3321,6   | 11692,2  | 6600,8         | 2909,0  | 3339,8                                    |
| Liw .....                                  | 21268,7  | 17638,8                             | 588,8                  | 3254,0   | 13581,2  | 7975,7         | 3136,7  | 3629,9                                    |
| Miedzna .....                              | 10733,8  | 9991,4                              | 268,0                  | 1957,9   | 7570,8   | 4354,6         | 1758,2  | 742,4                                     |
| Sadowne .....                              | 18272,9  | 14968,6                             | 565,5                  | 2850,5   | 11044,7  | 6276,9         | 2917,0  | 3304,2                                    |
| Stoczek .....                              | 16078,9  | 15289,4                             | 403,2                  | 2626,4   | 11693,0  | 6461,3         | 3453,5  | 789,5                                     |
| Wierzбно .....                             | 7075,9   | 6906,2                              | 91,2                   | 1149,0   | 5590,7   | 3454,9         | 1052,4  | 169,7                                     |
| <b>Powiat wyszkowski</b>                   |  |                                     |                        |  |  |                |         |   |
| Gmina miejsko-wiejska:                     |  |                                     |                        |  |  |                |         |   |
| Urban-rural gmina:                         |  |                                     |                        |  |  |                |         |   |
| Wyszków .....                              | 97014,9  | 78394,3                             | 7180,7                 | 13604,0  | 56725,4  | 32511,9        | 15759,5 | 18620,5                                   |
| Gminy wiejskie: Rural gminas:              |  |                                     |                        |  |  |                |         |   |
| Brańszczyk .....                           | 32172,5  | 19617,9                             | 600,1                  | 3964,8   | 14624,2  | 7763,8         | 4486,1  | 12554,6                                   |
| Długosiodło .....                          | 24483,6  | 21496,9                             | 1074,7                 | 4869,7   | 14968,5  | 8125,3         | 4328,6  | 2986,7                                    |
| Rząśnik .....                              | 20557,5  | 18684,9                             | 552,8                  | 4086,5   | 13996,8  | 7242,5         | 4509,1  | 1872,6                                    |
| Somianka .....                             | 17955,6  | 14824,4                             | 1018,6                 | 2534,7   | 10812,6  | 5821,6         | 3075,4  | 3131,2                                    |
| Zabrodzie .....                            | 18429,6  | 16943,9                             | 388,2                  | 2789,4   | 13249,2  | 6894,2         | 4521,3  | 1485,7                                    |
| <b>PODREGION (SUBREGION)</b>               |  |                                     |                        |  |  |                |         |   |
| <b>RADOMSKI</b>                            |  |                                     |                        |  |  |                |         |   |
| <b>Powiat białobrzeski</b>                 |  |                                     |                        |  |  |                |         |   |
| Gminy miejsko-wiejskie:                    |  |                                     |                        |  |  |                |         |   |
| Urban-rural gminas:                        |  |                                     |                        |  |  |                |         |   |
| Białobrzegi .....                          | 27128,6  | 22645,3                             | 1396,1                 | 3569,9   | 17524,2  | 10140,5        | 4675,6  | 4483,2                                    |
| Wyśmierzyce .....                          | 8339,0   | 7025,7                              | 140,9                  | 1135,6   | 5725,3   | 3084,2         | 1403,4  | 1313,3                                    |
| Gminy wiejskie: Rural gminas:              |  |                                     |                        |  |  |                |         |   |
| Promna .....                               | 14146,6  | 11408,5                             | 100,2                  | 2098,5   | 9069,7   | 4931,2         | 2605,9  | 2738,1                                    |
| Radzanów .....                             | 12929,4  | 11865,0                             | 100,0                  | 2178,1   | 9285,2   | 5044,6         | 2722,9  | 1064,4                                    |
| Stara Blotnica .....                       | 20417,8  | 13239,7                             | 215,2                  | 2897,2   | 9923,7   | 5919,7         | 2152,8  | 7178,1                                    |
| Stromiec .....                             | 29570,2  | 14216,7                             | 324,6                  | 2862,2   | 10883,3  | 6722,5         | 2216,3  | 15353,5                                   |
| <b>Powiat kozienicki</b>                   |  |                                     |                        |  |  |                |         |   |
| Gmina miejsko-wiejska:                     |  |                                     |                        |  |  |                |         |   |
| Urban-rural gmina:                         |  |                                     |                        |  |  |                |         |   |
| Kozienice .....                            | 136733,9   | 107830,2                            | 4472,7                 | 10621,7  | 80716,5  | 39294,9        | 30601,8 | 28903,7                                   |
| Gminy wiejskie: Rural gminas:              |  |                                     |                        |  |  |                |         |   |
| Garbatka-Letnisko .....                    | 15603,9  | 11643,7                             | 253,0                  | 2210,0   | 8920,9   | 5246,9         | 2111,1  | 3960,2                                    |
| Głowaczów .....                            | 22294,8  | 19350,2                             | 724,4                  | 4148,1   | 14296,0  | 8416,6         | 3566,9  | 2944,6                                    |
| Gniewoszów .....                           | 11273,5  | 10013,5                             | 56,3                   | 2097,5   | 7731,9   | 4232,6         | 1923,7  | 1260,0                                    |
| Grabów nad Pilicą .....                    | 11267,4  | 10025,9                             | 195,8                  | 1604,2   | 8156,9   | 4237,6         | 2621,1  | 1241,5                                    |
| Magnuszew .....                            | 18363,4  | 16469,0                             | 302,0                  | 3788,6   | 12298,1  | 6701,0         | 3526,9  | 1894,4                                    |
| Sieciechów .....                           | 10296,5  | 10017,5                             | 204,8                  | 1688,4   | 7792,0   | 4249,1         | 1850,0  | 279,0                                     |
| <b>Powiat lipski</b>                       |  |                                     |                        |  |  |                |         |   |
| Gmina miejsko-wiejska:                     |  |                                     |                        |  |  |                |         |   |
| Urban-rural gmina:                         |  |                                     |                        |  |  |                |         |   |
| Lipsko .....                               | 26732,7  | 25251,1                             | 1150,7                 | 4576,4   | 19080,4  | 11453,9        | 4201,7  | 1481,5                                    |

TABL. 2 (82). WYDATKI BUDŻETÓW GMIN WEDŁUG RODZAJÓW W 2012 R. (cd.)  
 EXPENDITURE OF GMINAS BUDGETS BY TYPE IN 2012 (cont.)

| WYSZCZEGÓLNIENIE<br>SPECIFICATION   | Ogółem<br>Grand total | Wydatki bieżące Current expenditure |                        |  |  |                   |  | Wydatki majątkowe<br>Property expenditure |
|-------------------------------------|-----------------------|-------------------------------------|------------------------|--|--|-------------------|--|---|
|                                     |                       | razem<br>total                      | w tym of which         |  |  |                   |  |   |
|                                     |                       |                                     | dotacje<br>allocations | świadczenia<br>na rzecz osób<br>fizycznych<br>benefits<br>for natural<br>persons | wydatki bieżące jednostek budżetowych<br>current expenditure of budgetary entities |                   |  |   |
|                                     |                       |                                     |                        |  | razem<br>total   | w tym<br>of which | zakup materi-<br>aliów i usług<br>purchase<br>of materials<br>and services |   |
|                                     |                       |                                     |                        | wynagro-<br>dzenia<br>wages and<br>salaries                                      |  |                   |  |   |
| w tys. zł in thous. zł              |                       |                                     |                        |  |  |                   |  |   |
| <b>PODREGION (SUBREGION)</b>        |                       |                                     |                        |  |  |                   |  |   |
| <b>RADOMSKI (cd.) (cont.)</b>       |                       |                                     |                        |  |  |                   |  |   |
| <b>Powiat lipski (dok.) (cont.)</b> |                       |                                     |                        |  |  |                   |  |   |
| Gminy wiejskie: Rural gminas:       |                       |                                     |                        |  |  |                   |  |   |
| Chotcza .....                       | 8180,0                | 6429,3                              | 92,0                   | 1838,1   | 4467,4   | 2521,9            | 1017,6   | 1750,8                                    |
| Ciepielów .....                     | 17230,1               | 14130,0                             | 167,1                  | 3756,2   | 9943,5   | 5542,5            | 2203,8   | 3100,2                                    |
| Rzeczniów .....                     | 12849,6               | 11442,9                             | 669,8                  | 2107,7   | 8620,5   | 4903,6            | 2187,3   | 1406,7                                    |
| Siemno .....                        | 16565,7               | 15510,7                             | 1146,6                 | 3435,4   | 10695,6  | 5859,4            | 2602,3   | 1055,1                                    |
| Solec nad Wisłą .....               | 12081,6               | 11579,5                             | 757,2                  | 2033,5   | 8590,5   | 5083,0            | 1833,4   | 502,1                                     |
| <b>Powiat przysuski</b>             |                       |                                     |                        |  |  |                   |  |   |
| Gmina miejsko-wiejska:              |                       |                                     |                        |  |  |                   |  |   |
| Urban-rural gmina:                  |                       |                                     |                        |  |  |                   |  |   |
| Przysucha .....                     | 27351,3               | 24691,2                             | 2247,3                 | 4022,8   | 17954,4  | 10481,8           | 4641,4   | 2660,1                                    |
| Gminy wiejskie: Rural gminas:       |                       |                                     |                        |  |  |                   |  |   |
| Borkowice .....                     | 14023,5               | 11102,9                             | 524,7                  | 2457,1   | 8075,4   | 4925,8            | 1788,2   | 2920,6                                    |
| Gielniów .....                      | 11487,2               | 10541,2                             | 94,3                   | 2425,8   | 7950,4   | 4455,7            | 1986,3   | 946,0                                     |
| Klów .....                          | 14915,3               | 9137,1                              | 128,8                  | 1825,4   | 6883,9   | 3763,9            | 1867,4   | 5778,2                                    |
| Odrzywół .....                      | 11062,0               | 9677,3                              | 74,8                   | 1601,7   | 7806,2   | 4235,4            | 2366,8   | 1384,8                                    |
| Potworów .....                      | 12962,3               | 11634,8                             | 147,4                  | 2391,7   | 8773,9   | 5346,3            | 1802,9   | 1327,5                                    |
| Rusinów .....                       | 12345,0               | 10874,1                             | 129,8                  | 2203,1   | 8405,8   | 5138,3            | 1799,6   | 1470,9                                    |
| Wieniawa .....                      | 15175,7               | 12755,7                             | 639,9                  | 2897,0   | 9053,2   | 5337,5            | 2035,0   | 2420,1                                    |
| <b>Powiat radomski</b>              |                       |                                     |                        |  |  |                   |  |   |
| Gmina miejska: Urban gmina:         |                       |                                     |                        |  |  |                   |  |   |
| Pionki .....                        | 46016,1               | 43398,4                             | 1151,6                 | 7865,1   | 32454,2  | 18767,0           | 7464,2   | 2617,6                                    |
| Gminy miejsko-wiejskie:             |                       |                                     |                        |  |  |                   |  |   |
| Urban-rural gminas:                 |                       |                                     |                        |  |  |                   |  |   |
| Iłża .....                          | 35514,4               | 31677,8                             | 2741,6                 | 5669,3   | 22901,1  | 13404,5           | 5733,0   | 3836,6                                    |
| Skaryszew .....                     | 33829,9               | 32156,3                             | 1227,7                 | 6838,2   | 23169,9  | 13835,4           | 5027,1   | 1673,6                                    |
| Gminy wiejskie: Rural gminas:       |                       |                                     |                        |  |  |                   |  |   |
| Gózd .....                          | 23340,1               | 20796,5                             | 157,7                  | 4473,5   | 16067,2  | 9896,6            | 3475,9   | 2543,7                                    |
| Jastrzębia .....                    | 18665,2               | 17884,3                             | 638,4                  | 3662,2   | 13487,0  | 8224,6            | 3123,5   | 780,9                                     |
| Jedlińsk .....                      | 37522,9               | 30370,2                             | 1593,1                 | 7647,5   | 20935,3  | 13125,3           | 4014,4   | 7152,7                                    |
| Jedlnia-Letnisko .....              | 30741,8               | 27018,9                             | 335,6                  | 5382,6   | 20662,7  | 12490,6           | 4686,3   | 3723,0                                    |
| Kowala .....                        | 29213,9               | 26085,8                             | 368,0                  | 5796,6   | 19530,7  | 11583,6           | 4669,6   | 3128,1                                    |
| Pionki .....                        | 25695,9               | 23082,8                             | 638,8                  | 5071,6   | 17094,8  | 9582,2            | 4162,7   | 2613,1                                    |
| Przytyk .....                       | 20208,2               | 18053,2                             | 380,0                  | 4352,2   | 12992,5  | 7322,4            | 3390,4   | 2155,0                                    |
| Wierzbica .....                     | 30287,8               | 29559,7                             | 744,5                  | 6143,3   | 22375,5  | 12235,8           | 6653,6   | 728,1                                     |
| Wolanów .....                       | 26557,9               | 20524,1                             | 696,6                  | 4782,6   | 14857,4  | 8564,3            | 3766,8   | 6033,8                                    |
| Zakrzew .....                       | 30718,0               | 26118,3                             | 412,9                  | 5834,3   | 19203,6  | 10085,5           | 5991,6   | 4599,8                                    |
| <b>Powiat szydlowiecki</b>          |                       |                                     |                        |  |  |                   |  |   |
| Gmina miejsko-wiejska:              |                       |                                     |                        |  |  |                   |  |   |
| Urban-rural gmina:                  |                       |                                     |                        |  |  |                   |  |   |
| Szydłowiec .....                    | 60439,3               | 46921,4                             | 1423,5                 | 10494,1  | 33589,1  | 20927,1           | 6955,8   | 13517,8                                   |
| Gminy wiejskie: Rural gminas:       |                       |                                     |                        |  |  |                   |  |   |
| Chlewiska .....                     | 17583,8               | 15780,8                             | 439,3                  | 4023,3   | 11124,9  | 6807,0            | 2294,9   | 1803,0                                    |
| Jastrząb .....                      | 14608,3               | 13758,9                             | 265,7                  | 3214,6   | 10060,5  | 6690,4            | 1562,5   | 849,5                                     |
| Mirów .....                         | 10523,5               | 10460,1                             | 170,0                  | 2897,8   | 7177,7   | 4830,3            | 1068,7   | 63,3                                      |
| Orońsko .....                       | 17290,9               | 15331,0                             | 497,0                  | 3373,8   | 10979,3  | 6233,1            | 2589,7   | 1959,9                                    |

TABL. 2 (82). WYDATKI BUDŻETÓW GMIN WEDŁUG RODZAJÓW W 2012 R. (cd.)  
EXPENDITURE OF GMINAS BUDGETS BY TYPE IN 2012 (cont.)

| WYSZCZEGÓLNIENIE<br>SPECIFICATION | Ogółem<br>Grand total | Wydatki bieżące Current expenditure |                        |  |  |                |  | Wydatki majątkowe<br>Property expenditure |
|-----------------------------------|-----------------------|-------------------------------------|------------------------|--|--|----------------|--|---|
|                                   |                       | razem<br>total                      | w tym of which         |  |  |                |  |   |
|                                   |                       |                                     | dotacje<br>allocations | świadczenia<br>na rzecz osób<br>fizycznych<br>benefits<br>for natural<br>persons | wydatki bieżące jednostek budżetowych<br>current expenditure of budgetary entities |                |  |   |
|                                   |                       |                                     |                        |  | razem<br>total   | w tym of which | zakup materia-<br>liów i usług<br>purchase<br>of materials<br>and services |   |
|                                   |                       |                                     |                        | wynagro-<br>dzenia<br>wages and<br>salaries                                      |  |                |  |   |
|                                   |                       | w tys. zł                           |                        | in thous. zł   |  |                |  |   |
| <b>PODREGION (SUBREGION)</b>      |                       |                                     |                        |  |  |                |  |   |
| <b>RADOMSKI (dok.) (cont.)</b>    |                       |                                     |                        |  |  |                |  |   |
| <b>Powiat zwoleński</b>           |                       |                                     |                        |  |  |                |  |   |
| Gmina miejsko-wiejska:            |                       |                                     |                        |  |  |                |  |   |
| Urban-rural gmina:                |                       |                                     |                        |  |  |                |  |   |
| Zwoleń .....                      | 36766,7               | 33067,2                             | 1843,4                 | 5923,3   | 24526,1  | 15197,4        | 5000,6   | 3699,5                                    |
| Gminy wiejskie: Rural gminas:     |                       |                                     |                        |  |  |                |  |   |
| Kazanów .....                     | 13080,3               | 12490,9                             | 213,0                  | 2814,7   | 9362,7   | 5701,0         | 1888,6   | 589,3                                     |
| Policzna .....                    | 14645,9               | 13096,0                             | 181,9                  | 2776,8   | 10068,9  | 5451,9         | 2541,9   | 1549,9                                    |
| Przylęk .....                     | 17849,7               | 16008,5                             | 265,4                  | 4148,7   | 11535,8  | 6541,2         | 2783,0   | 1841,1                                    |
| Tczów .....                       | 14176,9               | 12341,4                             | 155,6                  | 2714,0   | 9451,2   | 5549,3         | 1908,5   | 1835,4                                    |
| <b>PODREGION (SUBREGION)</b>      |                       |                                     |                        |  |  |                |  |   |
| <b>WARSZAWSKI WSCHODNI</b>        |                       |                                     |                        |  |  |                |  |   |
| <b>Powiat garwoliński</b>         |                       |                                     |                        |  |  |                |  |   |
| Gminy miejskie: Urban gminas:     |                       |                                     |                        |  |  |                |  |   |
| Garwolin .....                    | 54918,4               | 41332,7                             | 3765,2                 | 4390,0   | 32467,7  | 21325,8        | 5839,4   | 13585,7                                   |
| Łaskarzew .....                   | 15981,7               | 13909,9                             | 186,3                  | 2421,7   | 11072,3  | 6705,9         | 2538,0   | 2071,8                                    |
| Gminy miejsko-wiejskie:           |                       |                                     |                        |  |  |                |  |   |
| Urban-rural gminas:               |                       |                                     |                        |  |  |                |  |   |
| Pilawa .....                      | 28176,1               | 23854,1                             | 1227,9                 | 3565,2   | 18423,0  | 11547,6        | 3845,2   | 4322,0                                    |
| Żelechów .....                    | 24988,0               | 19846,1                             | 405,0                  | 4067,3   | 15062,8  | 8924,5         | 3621,1   | 5141,9                                    |
| Gminy wiejskie: Rural gminas:     |                       |                                     |                        |  |  |                |  |   |
| Borowie .....                     | 18480,2               | 12383,0                             | 143,1                  | 2025,4   | 9909,7   | 5595,1         | 2317,4   | 6097,2                                    |
| Garwolin .....                    | 30850,2               | 22866,3                             | 913,2                  | 4270,5   | 17525,5  | 11238,4        | 3314,9   | 7984,0                                    |
| Górzno .....                      | 16290,4               | 14376,4                             | 244,2                  | 2794,1   | 11204,9  | 6288,6         | 3131,8   | 1913,9                                    |
| Łaskarzew .....                   | 13343,4               | 13051,2                             | 377,3                  | 2493,3   | 10094,3  | 6043,0         | 2325,7   | 292,3                                     |
| Maciejowice .....                 | 25473,8               | 19016,7                             | 506,3                  | 3206,8   | 15170,1  | 8772,4         | 3887,6   | 6457,1                                    |
| Miastków Kościelny .....          | 14097,5               | 12337,1                             | 230,2                  | 1908,2   | 9675,6   | 5785,2         | 2193,8   | 1760,4                                    |
| Parysów .....                     | 12299,1               | 9751,0                              | 182,1                  | 2056,7   | 7327,6   | 4658,4         | 1431,5   | 2548,0                                    |
| Sobolew .....                     | 21274,5               | 18420,2                             | 206,0                  | 3177,5   | 14930,9  | 9373,3         | 2890,7   | 2854,3                                    |
| Trojanów .....                    | 17874,5               | 16718,6                             | 181,0                  | 3185,5   | 13315,9  | 8293,8         | 2456,9   | 1155,9                                    |
| Wilga .....                       | 11967,2               | 11062,2                             | 309,0                  | 1847,0   | 8811,6   | 5281,7         | 2055,1   | 905,1                                     |
| <b>Powiat legionowski</b>         |                       |                                     |                        |  |  |                |  |   |
| Gmina miejska: Urban gmina:       |                       |                                     |                        |  |  |                |  |   |
| Legionowo .....                   | 150986,0              | 134969,0                            | 17750,2                | 12908,9  | 100095,1   | 55405,9        | 26325,9  | 16017,0                                   |
| Gmina miejsko-wiejska:            |                       |                                     |                        |  |  |                |  |   |
| Urban-rural gmina:                |                       |                                     |                        |  |  |                |  |   |
| Serock .....                      | 42449,3               | 35082,1                             | 1327,8                 | 4280,1   | 28502,3  | 14593,0        | 9868,9   | 7367,2                                    |
| Gminy wiejskie: Rural gminas:     |                       |                                     |                        |  |  |                |  |   |
| Jabłonna .....                    | 40632,4               | 38648,9                             | 7432,6                 | 4164,3   | 26504,0  | 14874,7        | 7322,8   | 1983,5                                    |
| Nieporęt .....                    | 48335,4               | 40756,8                             | 4544,5                 | 3811,4   | 30154,6  | 16194,7        | 9568,5   | 7578,6                                    |
| Wieliszew .....                   | 42711,8               | 38764,3                             | 2495,1                 | 3712,2   | 30656,8  | 15857,0        | 10449,7  | 3947,5                                    |
| <b>Powiat miński</b>              |                       |                                     |                        |  |  |                |  |   |
| Gminy miejskie: Urban gminas:     |                       |                                     |                        |  |  |                |  |   |
| Mińsk Mazowiecki .....            | 109507,7              | 90650,6                             | 12596,4                | 9249,9   | 67840,8  | 39562,1        | 18088,6  | 18857,1                                   |
| Sulejówek .....                   | 51535,8               | 45231,6                             | 5222,5                 | 4625,8   | 33922,3  | 20273,2        | 6433,3   | 6304,2                                    |
| Gminy miejsko-wiejskie:           |                       |                                     |                        |  |  |                |  |   |
| Urban-rural gminas:               |                       |                                     |                        |  |  |                |  |   |
| Halinów .....                     | 40103,3               | 32085,1                             | 2183,2                 | 4112,7   | 25437,0  | 13385,6        | 8237,3   | 8018,2                                    |
| Kaluszyn .....                    | 17603,3               | 13452,3                             | 812,0                  | 2384,3   | 9769,1   | 5821,7         | 2344,1   | 4151,1                                    |

TABL. 2 (82). WYDATKI BUDŻETÓW GMIN WEDŁUG RODZAJÓW W 2012 R. (cd.)  
 EXPENDITURE OF GMINAS BUDGETS BY TYPE IN 2012 (cont.)

| WYSZCZEGÓLNIENIE<br>SPECIFICATION           | Ogółem<br>Grand total   | Wydatki bieżące Current expenditure |                        |  |  |                |         | Wydatki majątkowe<br>Property expenditure |
|---|---|-------------------------------------|------------------------|--|--|----------------|---------|---|
|   |   | razem<br>total                      | dotacje<br>allocations | świadczenia<br>na rzecz osób<br>fizycznych<br>benefits<br>for natural<br>persons | w tym of which   |                |         |   |
|   |   |                                     |                        |  | wydatki bieżące jednostek budżetowych<br>current expenditure of budgetary entities |                |         |   |
|   |   |                                     |                        |  | razem<br>total   | w tym of which |         |   |
| wynagrodzenia<br>wages and<br>salaries      | zakup materiałów i usług<br>purchase of materials<br>and services |                                     |                        |  |  |                |         |   |
| w tys. zł in thous. zł                      |   |                                     |                        |  |  |                |         |   |
| <b>PODREGION (SUBREGION)</b>                |   |                                     |                        |  |  |                |         |   |
| <b>WARSZAWSKI WSCHODNI (cd.) (cont.)</b>    |   |                                     |                        |  |  |                |         |   |
| <b>Powiat miński (dok.) (cont.)</b>         |   |                                     |                        |  |  |                |         |   |
| Gminy wiejskie: Rural gminas:               |   |                                     |                        |  |  |                |         |   |
| Cegłów .....                                | 19057,8   | 14115,8                             | 393,3                  | 2114,9   | 11552,9  | 5749,1         | 3579,4  | 4942,0                                    |
| Dębe Wielkie .....                          | 21959,3   | 17749,8                             | 1130,8                 | 2752,0   | 13599,3  | 8074,3         | 3097,3  | 4209,4                                    |
| Dobre .....                                 | 16070,6   | 15142,2                             | 898,2                  | 2213,3   | 11672,3  | 6285,6         | 3529,6  | 928,4                                     |
| Jakubów .....                               | 13749,2   | 11640,5                             | 319,0                  | 1935,8   | 9363,7   | 5414,8         | 2392,8  | 2108,7                                    |
| Łatowicz .....                              | 16763,8   | 12907,9                             | 184,7                  | 2327,9   | 10240,0  | 5340,1         | 2929,7  | 3855,9                                    |
| Mińsk Mazowiecki .....                      | 35854,0   | 28256,5                             | 1274,5                 | 4680,2   | 22156,4  | 12181,1        | 6566,5  | 7597,5                                    |
| Mrozy .....                                 | 35560,8   | 22950,7                             | 2210,1                 | 3141,5   | 16882,7  | 9473,7         | 4676,1  | 12610,0                                   |
| Siennica .....                              | 22420,0   | 17063,6                             | 816,2                  | 2363,4   | 13649,0  | 7580,5         | 3784,7  | 5356,4                                    |
| Stanisławów .....                           | 17719,8   | 16510,3                             | 516,7                  | 2247,3   | 13392,2  | 7237,3         | 4190,3  | 1209,5                                    |
| <b>Powiat nowodworski</b>                   |   |                                     |                        |  |  |                |         |   |
| Gmina miejska: Urban gmina:                 |   |                                     |                        |  |  |                |         |   |
| Nowy Dwór Mazowiecki .....                  | 101847,2  | 89377,5                             | 3915,5                 | 9305,3   | 73027,3  | 38515,5        | 24280,3 | 12469,7                                   |
| Gminy miejsko-wiejskie: Urban-rural gminas: |   |                                     |                        |  |  |                |         |   |
| Nasielsk .....                              | 46587,1   | 41752,4                             | 1780,1                 | 7614,2   | 30781,4  | 17894,9        | 7791,6  | 4834,7                                    |
| Zakroczym .....                             | 24015,4   | 22525,1                             | 472,0                  | 4217,1   | 17059,2  | 8765,9         | 5935,4  | 1490,3                                    |
| Gminy wiejskie: Rural gminas:               |   |                                     |                        |  |  |                |         |   |
| Czosnów .....                               | 32303,0   | 22981,7                             | 1504,3                 | 3155,7   | 16625,1  | 9920,5         | 3974,1  | 9321,3                                    |
| Leoncin .....                               | 14729,2   | 12499,0                             | 229,8                  | 1898,3   | 10085,7  | 5875,0         | 2709,4  | 2230,2                                    |
| Pomiechówek .....                           | 27244,6   | 20400,9                             | 896,3                  | 3170,8   | 15143,0  | 8817,4         | 3940,1  | 6843,7                                    |
| <b>Powiat otwocki</b>                       |   |                                     |                        |  |  |                |         |   |
| Gminy miejskie: Urban gminas:               |   |                                     |                        |  |  |                |         |   |
| Józefów .....                               | 112463,8  | 54873,4                             | 11074,4                | 4513,1   | 38305,4  | 20951,0        | 11697,2 | 57590,4                                   |
| Otwock .....                                | 100822,9  | 97662,1                             | 11526,9                | 11809,3  | 73119,1  | 41938,2        | 19169,7 | 3160,8                                    |
| Gmina miejsko-wiejska: Urban-rural gmina:   |   |                                     |                        |  |  |                |         |   |
| Karczew .....                               | 47148,3   | 37646,9                             | 3139,0                 | 3822,3   | 30045,8  | 17533,8        | 8293,1  | 9501,3                                    |
| Gminy wiejskie: Rural gminas:               |   |                                     |                        |  |  |                |         |   |
| Celestynów .....                            | 28409,6   | 24909,3                             | 1264,2                 | 2865,4   | 20206,7  | 11342,0        | 5786,1  | 3500,3                                    |
| Kolbiel .....                               | 20392,9   | 17566,3                             | 297,3                  | 2261,9   | 14852,2  | 8222,4         | 4354,4  | 2826,7                                    |
| Osieck .....                                | 8541,6  | 8023,3                              | 264,5                  | 1161,5   | 6456,8   | 4109,2         | 1263,4  | 518,3                                     |
| Sobienie-Jeziory .....                      | 14130,7   | 12280,5                             | 495,6                  | 2085,3   | 9645,1   | 5359,6         | 2763,5  | 1850,1                                    |
| Wiązowna .....                              | 39184,8   | 34346,8                             | 4838,0                 | 3413,0   | 24939,9  | 15023,1        | 5332,1  | 4838,0                                    |
| <b>Powiat wołomiński</b>                    |   |                                     |                        |  |  |                |         |   |
| Gminy miejskie: Urban gminas:               |   |                                     |                        |  |  |                |         |   |
| Kobyłka .....                               | 48168,5   | 43872,0                             | 4091,3                 | 4900,5   | 34017,6  | 19573,0        | 9092,3  | 4296,5                                    |
| Marki .....                                 | 83363,9   | 67001,1                             | 9942,5                 | 7301,1   | 47239,4  | 27301,6        | 13277,5 | 16362,8                                   |
| Ząbki .....                                 | 89015,2   | 67480,5                             | 9261,8                 | 5341,0   | 51044,0  | 26785,5        | 13564,2 | 21534,7                                   |
| Zielonka .....                              | 51566,1   | 48648,6                             | 4962,0                 | 3799,1   | 37968,3  | 20009,4        | 12235,9 | 2917,5                                    |
| Gminy miejsko-wiejskie: Urban-rural gminas: |   |                                     |                        |  |  |                |         |   |
| Radzymin .....                              | 54081,4   | 49142,7                             | 3687,1                 | 6491,1   | 37274,2  | 21685,1        | 9854,0  | 4938,7                                    |
| Tłuszcz .....                               | 45785,5   | 41357,2                             | 2811,9                 | 6355,9   | 31294,9  | 19296,5        | 7184,0  | 4428,4                                    |
| Wołomin .....                               | 136831,9  | 116901,8                            | 11828,5                | 15880,4  | 86125,3  | 46767,8        | 26695,9 | 19930,1                                   |

TABL. 2 (82). WYDATKI BUDŻETÓW GMIN WEDŁUG RODZAJÓW W 2012 R. (cd.)  
EXPENDITURE OF GMINAS BUDGETS BY TYPE IN 2012 (cont.)

| WYSZCZEGÓLNIENIE<br>SPECIFICATION         | Ogółem<br>Grand total | Wydatki bieżące Current expenditure |                                     |  |  |                |  | Wydatki majątkowe<br>Property expenditure |
|---|-----------------------|-------------------------------------|-------------------------------------|--|--|----------------|--|---|
|   |                       | w tym of which                      |                                     |  |  |                |  |   |
|   |                       | razem<br>total                      | dotacje<br>allocations              | świadczenia<br>na rzecz osób<br>fizycznych<br>benefits<br>for natural<br>persons | wydatki bieżące jednostek budżetowych<br>current expenditure of budgetary entities |                |  |   |
|   |                       |                                     |                                     |  | razem<br>total   | w tym of which | zakup materiałów i usług<br>purchase of materials and services |   |
|   |                       |                                     | wynagrodzenia<br>wages and salaries |  |  |                |  |   |
|   |                       | w tys. zł                           |                                     | in thous. zł   |  |                |  |   |
| <b>PODREGION (SUBREGION)</b>              |                       |                                     |                                     |  |  |                |  |   |
| <b>WARSZAWSKI WSCHODNI (dok.) (cont.)</b> |                       |                                     |                                     |  |  |                |  |   |
| <b>Powiat wołomiński (dok.) (cont.)</b>   |                       |                                     |                                     |  |  |                |  |   |
| Gminy wiejskie: Rural gminas:             |                       |                                     |                                     |  |  |                |  |   |
| Dąbrówka.....                             | 23581,1               | 19609,9                             | 772,0                               | 3223,0   | 15229,3  | 8273,8         | 4702,2   | 3971,2                                    |
| Jadów.....                                | 36348,0               | 15833,0                             | 509,6                               | 3168,4   | 11976,9  | 6849,3         | 3160,3   | 20515,0                                   |
| Klembów.....                              | 28694,8               | 22086,5                             | 965,5                               | 3415,7   | 17124,8  | 9609,0         | 4797,8   | 6608,3                                    |
| Poświętne.....                            | 14606,0               | 13809,5                             | 316,3                               | 2782,4   | 10549,2  | 5968,5         | 2914,9   | 796,5                                     |
| Strachówka.....                           | 9530,9                | 7222,9                              | 69,5                                | 1467,8   | 5678,4   | 2915,9         | 1928,1   | 2308,0                                    |
| <b>PODREGION (SUBREGION)</b>              |                       |                                     |                                     |  |  |                |  |   |
| <b>WARSZAWSKI ZACHODNI</b>                |                       |                                     |                                     |  |  |                |  |   |
| <b>Powiat grodzki</b>                     |                       |                                     |                                     |  |  |                |  |   |
| Gminy miejskie: Urban gminas:             |                       |                                     |                                     |  |  |                |  |   |
| Milanówek.....                            | 63125,8               | 45592,2                             | 7080,0                              | 4315,4   | 32609,4  | 16486,2        | 10150,0  | 17533,6                                   |
| Podkowa Leśna.....                        | 21778,0               | 18786,7                             | 3483,5                              | 897,9  | 12697,0  | 6359,6         | 4605,9   | 2991,3                                    |
| Gmina miejsko-wiejska:                    |                       |                                     |                                     |  |  |                |  |   |
| Urban-rural gmina:                        |                       |                                     |                                     |  |  |                |  |   |
| Grodzisk Mazowiecki.....                  | 146317,7              | 104540,6                            | 12186,0                             | 13307,0  | 75383,3  | 36330,6        | 29030,4  | 41777,1                                   |
| Gminy wiejskie: Rural gminas:             |                       |                                     |                                     |  |  |                |  |   |
| Baranów.....                              | 18499,7               | 14489,8                             | 333,8                               | 1873,3   | 12143,9  | 6568,8         | 3457,6   | 4009,9                                    |
| Jaktorów.....                             | 43622,2               | 33035,7                             | 959,3                               | 4157,2   | 26405,2  | 13796,1        | 8405,6   | 10586,5                                   |
| Żabia Wola.....                           | 25122,6               | 20150,0                             | 1489,0                              | 2643,5   | 15153,5  | 7750,5         | 5320,6   | 4972,6                                    |
| <b>Powiat grójcecki</b>                   |                       |                                     |                                     |  |  |                |  |   |
| Gminy miejsko-wiejskie:                   |                       |                                     |                                     |  |  |                |  |   |
| Urban-rural gminas:                       |                       |                                     |                                     |  |  |                |  |   |
| Grójec.....                               | 65364,5               | 55685,8                             | 5658,9                              | 6683,7   | 42459,3  | 22694,6        | 12351,8  | 9678,7                                    |
| Mogielnica.....                           | 32662,7               | 19759,4                             | 1383,6                              | 3279,4   | 14575,9  | 8372,5         | 3499,1   | 12903,3                                   |
| Nowe Miasto nad Pilicą.....               | 19706,5               | 15752,5                             | 672,0                               | 2651,9   | 12415,1  | 6523,4         | 3831,4   | 3953,9                                    |
| Warka.....                                | 49024,4               | 43571,9                             | 1842,4                              | 5299,5   | 35185,1  | 18498,5        | 11065,1  | 5452,5                                    |
| Gminy wiejskie: Rural gminas:             |                       |                                     |                                     |  |  |                |  |   |
| Belsk Duży.....                           | 20895,0               | 16522,6                             | 497,6                               | 2147,8   | 13628,8  | 7543,0         | 3793,8   | 4372,4                                    |
| Błędów.....                               | 21940,3               | 18144,6                             | 826,1                               | 2439,7   | 14654,4  | 7984,1         | 4158,2   | 3795,6                                    |
| Chynów.....                               | 23076,9               | 21910,1                             | 551,9                               | 3830,8   | 17208,2  | 9902,4         | 4529,7   | 1166,9                                    |
| Goszczyn.....                             | 9621,8                | 7686,1                              | 176,9                               | 1159,4   | 6249,3   | 3573,6         | 1558,0   | 1935,7                                    |
| Jasieniec.....                            | 15792,2               | 13126,4                             | 248,0                               | 2136,1   | 10296,1  | 6246,5         | 2166,0   | 2665,7                                    |
| Pniewy.....                               | 15435,1               | 11844,5                             | 546,8                               | 1928,8   | 9312,9   | 4891,9         | 2970,9   | 3590,5                                    |
| <b>Powiat piaseczyński</b>                |                       |                                     |                                     |  |  |                |  |   |
| Gminy miejsko-wiejskie:                   |                       |                                     |                                     |  |  |                |  |   |
| Urban-rural gminas:                       |                       |                                     |                                     |  |  |                |  |   |
| Góra Kalwaria.....                        | 74781,8               | 65918,5                             | 3820,1                              | 8400,8   | 51985,6  | 27368,2        | 17312,3  | 8863,4                                    |
| Konstancin-Jeziorna.....                  | 114146,1              | 84682,3                             | 10709,5                             | 5167,3   | 59962,1  | 27968,7        | 22617,0  | 29463,8                                   |
| Piaseczno.....                            | 272985,2              | 239617,7                            | 44840,3                             | 13239,0  | 166982,2   | 79087,1        | 53207,9  | 33367,5                                   |
| Tarczyn.....                              | 40990,3               | 32473,6                             | 1081,7                              | 3107,8   | 27862,3  | 12292,0        | 10704,4  | 8516,8                                    |
| Gminy wiejskie: Rural gminas:             |                       |                                     |                                     |  |  |                |  |   |
| Lesznowola.....                           | 139223,4              | 101148,8                            | 17953,5                             | 5329,7   | 67388,2  | 30867,0        | 25260,3  | 38074,6                                   |
| Prażmów.....                              | 21720,3               | 21391,1                             | 2709,6                              | 2427,5   | 15865,8  | 8718,3         | 4637,5   | 329,3                                     |

TABL. 2 (82). WYDATKI BUDŻETÓW GMIN WEDŁUG RODZAJÓW W 2012 R. (dok.)  
 EXPENDITURE OF GMINAS BUDGETS BY TYPE IN 2012 (cont.)

| WYSZCZEGÓLNIENIE<br>SPECIFICATION         | Ogółem<br>Grand total | Wydatki bieżące Current expenditure |                        |  |  |                   |  | Wydatki majątkowe<br>Property expenditure |
|---|-----------------------|-------------------------------------|------------------------|--|--|-------------------|--|---|
|   |                       | razem<br>total                      | w tym of which         |  |  |                   |  |   |
|   |                       |                                     | dotacje<br>allocations | świadczenia<br>na rzecz osób<br>fizycznych<br>benefits<br>for natural<br>persons | wydatki bieżące jednostek budżetowych<br>current expenditure of budgetary entities |                   |  |   |
|   |                       |                                     |                        |  | razem<br>total   | w tym<br>of which | zakup mate-<br>rialiów i usług<br>purchase<br>of materials<br>and services |   |
|   |                       |                                     |                        | wynagro-<br>dzenia<br>wages and<br>salaries                                      |  |                   |  |   |
| w tys. zł in thous. zł                    |                       |                                     |                        |  |  |                   |  |   |
| <b>PODREGION (SUBREGION)</b>              |                       |                                     |                        |  |  |                   |  |   |
| <b>WARSZAWSKI ZACHODNI (dok.) (cont.)</b> |                       |                                     |                        |  |  |                   |  |   |
| <b>Powiat przuszkowski</b>                |                       |                                     |                        |  |  |                   |  |   |
| Gminy miejskie: Urban gminas:             |                       |                                     |                        |  |  |                   |  |   |
| Piaszów .....                             | 54095,1               | 50359,5                             | 5891,2                 | 5135,6   | 38790,2  | 23154,1           | 9093,9   | 3735,5                                    |
| Pruszków .....                            | 150418,4              | 124353,9                            | 16136,3                | 12760,1  | 92465,7  | 55917,8           | 21834,9  | 26064,5                                   |
| Gmina miejsko-wiejska:                    |                       |                                     |                        |  |  |                   |  |   |
| Urban-rural gmina:                        |                       |                                     |                        |  |  |                   |  |   |
| Brwinów .....                             | 108910,6              | 61007,0                             | 4516,5                 | 5797,8   | 49387,6  | 26490,7           | 15499,3  | 47903,6                                   |
| Gminy wiejskie: Rural gminas:             |                       |                                     |                        |  |  |                   |  |   |
| Michałowice .....                         | 82483,7               | 59572,4                             | 5282,6                 | 3467,1   | 44209,0  | 20446,5           | 17997,5  | 22911,3                                   |
| Nadarzyn .....                            | 57264,7               | 50235,7                             | 7057,9                 | 3366,6   | 31533,9  | 17074,1           | 9550,7   | 7029,0                                    |
| Raszyn .....                              | 84928,5               | 63399,7                             | 7248,7                 | 5308,1   | 47281,8  | 25187,8           | 13224,7  | 21528,9                                   |
| <b>Powiat sochaczewski</b>                |                       |                                     |                        |  |  |                   |  |   |
| Gmina miejska: Urban gmina:               |                       |                                     |                        |  |  |                   |  |   |
| Sochaczew .....                           | 100221,2              | 85588,4                             | 9565,0                 | 12342,1  | 61408,9  | 35441,7           | 16871,1  | 14632,7                                   |
| Gminy wiejskie: Rural gminas:             |                       |                                     |                        |  |  |                   |  |   |
| Brochów .....                             | 11692,5               | 10021,4                             | 458,8                  | 2218,2   | 7291,1   | 4405,9            | 1587,8   | 1671,1                                    |
| Itów .....                                | 19830,8               | 15975,3                             | 362,0                  | 2749,2   | 12644,0  | 7169,3            | 3282,2   | 3855,4                                    |
| Młodzieszyn .....                         | 19030,9               | 15292,1                             | 455,5                  | 2766,6   | 11813,6  | 6543,8            | 3587,6   | 3738,9                                    |
| Nowa Sucha .....                          | 20998,5               | 15294,5                             | 332,7                  | 2149,4   | 12619,4  | 7312,7            | 3122,3   | 5704,0                                    |
| Rybno .....                               | 9200,2                | 7681,5                              | 171,6                  | 1377,4   | 6052,7   | 3437,9            | 1392,9   | 1518,7                                    |
| Sochaczew .....                           | 31573,3               | 24233,0                             | 1369,7                 | 3336,6   | 19417,9  | 11084,9           | 5266,2   | 7340,4                                    |
| Teresin .....                             | 40159,6               | 30375,0                             | 3672,9                 | 3797,9   | 21555,5  | 13079,3           | 5032,3   | 9784,6                                    |
| <b>Powiat warszawski zachodni</b>         |                       |                                     |                        |  |  |                   |  |   |
| Gminy miejsko-wiejskie:                   |                       |                                     |                        |  |  |                   |  |   |
| Urban-rural gminas:                       |                       |                                     |                        |  |  |                   |  |   |
| Blonie .....                              | 78789,6               | 60435,8                             | 3025,2                 | 5806,6   | 47187,3  | 24662,5           | 16385,8  | 18353,8                                   |
| Łomianki .....                            | 81504,7               | 67715,4                             | 6939,4                 | 4677,7   | 50051,0  | 24140,0           | 9782,9   | 13789,3                                   |
| Ożarów Mazowiecki .....                   | 98380,8               | 81100,3                             | 10109,8                | 4512,6   | 60554,9  | 27065,5           | 23719,6  | 17280,5                                   |
| Gminy wiejskie: Rural gminas:             |                       |                                     |                        |  |  |                   |  |   |
| Izabelin .....                            | 43007,3               | 34971,5                             | 4590,1                 | 2385,9   | 25337,6  | 13487,9           | 8207,1   | 8035,8                                    |
| Kampinos .....                            | 16389,7               | 13245,6                             | 247,8                  | 1511,8   | 10972,8  | 5800,0            | 3418,6   | 3144,0                                    |
| Leszno .....                              | 25231,0               | 24300,3                             | 1808,5                 | 2732,3   | 18911,4  | 10255,2           | 5741,4   | 930,6                                     |
| Stare Babice .....                        | 56058,8               | 49953,2                             | 6175,8                 | 3531,5   | 36938,5  | 17173,6           | 14974,5  | 6105,6                                    |
| <b>Powiat żyrardowski</b>                 |                       |                                     |                        |  |  |                   |  |   |
| Gmina miejska: Urban gmina:               |                       |                                     |                        |  |  |                   |  |   |
| Żyrardów .....                            | 118971,8              | 104874,4                            | 4743,6                 | 13603,0  | 82471,6  | 40972,1           | 28538,0  | 14097,4                                   |
| Gmina miejsko-wiejska:                    |                       |                                     |                        |  |  |                   |  |   |
| Urban-rural gmina:                        |                       |                                     |                        |  |  |                   |  |   |
| Mszczonów .....                           | 46993,9               | 38882,3                             | 2610,2                 | 4407,0   | 30082,4  | 15670,8           | 9868,9   | 8111,6                                    |
| Gminy wiejskie: Rural gminas:             |                       |                                     |                        |  |  |                   |  |   |
| Puszcza Mariańska .....                   | 22013,3               | 16922,8                             | 227,5                  | 2940,1   | 13620,1  | 7944,6            | 3595,4   | 5090,5                                    |
| Radziejowice .....                        | 20845,7               | 14146,2                             | 397,7                  | 1575,0   | 11895,7  | 6447,8            | 3805,0   | 6699,5                                    |
| Wisłok .....                              | 24528,5               | 19896,9                             | 191,9                  | 3477,2   | 15677,6  | 9062,1            | 3994,6   | 4631,5                                    |

TABL. 3 (83). WYDATKI BUDŻETÓW GMIN WEDŁUG DZIAŁÓW W 2012 R.  
EXPENDITURE OF GMINAS BUDGETS BY DIVISION IN 2012

| WYSZCZEGÓLNIENIE<br>SPECIFICATION                          | Ogółem<br>Total  | W tym / Of which                                       |  |  |  |                                      |  |  |  |
|--|------------------|--|--|--|--|--------------------------------------|--|--|--|
|  |                  | rolnictwo i<br>łowiectwo<br>agriculture<br>and hunting | transport<br>i łączność<br>transport<br>and commu-<br>nication | gospodarka<br>mieszka-<br>niowa<br>dwelling<br>economy | admini-<br>stracja<br>publiczna<br>public<br>administra-<br>tion | oświata i<br>wychowanie<br>education | pomoc<br>społeczna<br>social<br>assistance | gospodarka<br>komunalna<br>i ochrona<br>środowiska<br>municipal<br>economy<br>and envi-<br>ronmental<br>protection | kultura<br>i ochrona<br>dziedzictwa<br>narodowego<br>culture and<br>national<br>heritage |
| w tys. zł / in thous. zł                                   |                  |  |  |  |  |                                      |  |  |  |
| <b>O G Ó Ł E M</b> .....                                   | <b>9564774,4</b> | <b>327674,3</b>  | <b>748279,5</b>  | <b>261692,9</b>  | <b>1041696,4</b>   | <b>3839246,8</b>                     | <b>1281217,2</b>                           | <b>826288,2</b>  | <b>295108,4</b>  |
| <b>T O T A L</b>   |                  |  |  |  |  |                                      |  |  |  |
| <b>PODREGION (SUBREGION)</b><br><b>CIECHANOWSKO-PŁOCKI</b> |                  |  |  |  |  |                                      |  |  |  |
| <b>Powiat ciechanowski</b>                                 |                  |  |  |  |  |                                      |  |  |  |
| Gmina miejska: <i>Urban gmina:</i>                         |                  |  |  |  |  |                                      |  |  |  |
| Ciechanów .....  | 143918,3         | 29,4   | 32995,2  | 10264,6  | 10671,0  | 43268,1                              | 19667,9                                    | 9737,9   | 6933,0   |
| Gmina miejsko-wiejska:<br><i>Urban-rural gmina:</i>        |                  |  |  |  |  |                                      |  |  |  |
| Glinojeck .....  | 43530,6          | 434,4  | 1330,8   | 199,4  | 3046,5   | 10853,9                              | 4605,0                                     | 20411,1  | 695,3  |
| Gminy wiejskie: <i>Rural gminas:</i>                       |                  |  |  |  |  |                                      |  |  |  |
| Ciechanów .....  | 20459,1          | 5778,9   | 656,7  | 456,6  | 2329,1   | 6009,6                               | 3056,6                                     | 966,2  | 60,0   |
| Golymin-Ośrodek .....                                      | 13019,2          | 637,4  | 241,2  | 86,0   | 1696,6   | 7106,6                               | 1992,0                                     | 350,1  | 235,3  |
| Grudusk .....  | 17193,0          | 623,3  | 5607,6   | 79,0   | 1702,7   | 4603,5                               | 2009,1                                     | 917,5  | 626,9  |
| Ojrzeń .....   | 12394,2          | 642,7  | 288,8  | —  | 1713,6   | 5719,4                               | 1876,5                                     | 242,0  | 109,6  |
| Opinogóra Górna.....                                       | 15451,7          | 717,9  | 868,5  | 103,9  | 2683,5   | 6047,4                               | 2513,6                                     | 1262,0   | 310,0  |
| Regimin.....   | 13844,8          | 474,7  | 1273,1   | 49,1   | 1625,9   | 6432,7                               | 2466,6                                     | 621,0  | 143,8  |
| Sońsk.....   | 20708,9          | 835,8  | 35,6   | 60,8   | 2085,3   | 9942,0                               | 2758,1                                     | 2997,7   | 771,2  |
| <b>Powiat gostyński</b>                                    |                  |  |  |  |  |                                      |  |  |  |
| Gmina miejska: <i>Urban gmina:</i>                         |                  |  |  |  |  |                                      |  |  |  |
| Gostynin.....  | 52707,3          | 14,7   | 246,2  | 1855,8   | 4613,2   | 17150,3                              | 7609,2                                     | 7764,1   | 1586,5   |
| Gminy wiejskie: <i>Rural gminas:</i>                       |                  |  |  |  |  |                                      |  |  |  |
| Gostynin.....  | 31512,3          | 2821,1   | 2051,5   | 729,3  | 3075,3   | 12732,2                              | 6338,5                                     | 1184,9   | 754,3  |
| Pacyna.....  | 9784,5           | 634,9  | 187,1  | 14,0   | 1561,3   | 3672,1                               | 1637,4                                     | 337,9  | 139,3  |
| Sanniki .....  | 16974,3          | 2230,0   | 487,7  | 147,0  | 1809,1   | 6173,0                               | 3319,3                                     | 579,5  | 470,9  |
| Szczawin Kościelny.....                                    | 15840,7          | 638,3  | 842,9  | 156,5  | 1928,8   | 5918,8                               | 2249,4                                     | 1108,2   | 694,1  |
| <b>Powiat mławski</b>                                      |                  |  |  |  |  |                                      |  |  |  |
| Gmina miejska: <i>Urban gmina:</i>                         |                  |  |  |  |  |                                      |  |  |  |
| Mława .....  | 77411,6          | 87,5   | 3300,1   | 2122,4   | 6601,8   | 34494,9                              | 14417,1                                    | 4318,5   | 2641,7   |
| Gminy wiejskie: <i>Rural gminas:</i>                       |                  |  |  |  |  |                                      |  |  |  |
| Dzierzgowo .....   | 11441,3          | 1818,6   | 329,2  | 163,7  | 1581,4   | 3951,9                               | 2719,6                                     | 268,7  | 44,8   |
| Lipowiec Kościelny .....                                   | 14313,5          | 1053,4   | 1025,7   | 13,6   | 2216,4   | 5927,7                               | 2577,8                                     | 724,5  | 368,8  |
| Radzanów.....  | 12362,4          | 350,9  | 1446,2   | 95,7   | 1559,6   | 5032,2                               | 1972,6                                     | 1174,6   | 290,3  |
| Strzegowo.....   | 28692,0          | 4874,3   | 2063,8   | 49,4   | 1926,4   | 11523,4                              | 3909,8                                     | 2175,2   | 473,2  |
| Stupsk.....  | 12762,9          | 445,2  | 948,9  | 5,0  | 1593,3   | 5638,9                               | 2944,6                                     | 323,2  | 199,9  |
| Szreńsk.....   | 15075,1          | 461,6  | 842,4  | 88,0   | 1712,8   | 6618,0                               | 2899,6                                     | 1113,1   | 713,0  |
| Szydłowo .....   | 12971,2          | 527,9  | 523,2  | 254,9  | 2150,9   | 4823,8                               | 2537,7                                     | 303,2  | 98,2   |
| Wieczfnia Kościelna .....                                  | 18267,8          | 428,9  | 1161,3   | 845,0  | 1986,8   | 6457,5                               | 2500,5                                     | 3288,6   | 593,7  |
| Wiśniewo .....   | 15959,5          | 590,6  | 1154,6   | 61,9   | 1742,0   | 6517,6                               | 2823,5                                     | 2418,2   | 100,4  |
| <b>Powiat płocki</b>                                       |                  |  |  |  |  |                                      |  |  |  |
| Gminy miejsko-wiejskie:<br><i>Urban-rural gminas:</i>      |                  |  |  |  |  |                                      |  |  |  |
| Drobin .....   | 28132,5          | 749,9  | 3945,1   | 373,0  | 2913,7   | 11447,5                              | 4185,6                                     | 968,4  | 298,4  |
| Gąbin .....  | 37576,1          | 900,7  | 3490,2   | 668,8  | 3180,4   | 14417,3                              | 6224,7                                     | 5179,5   | 469,9  |
| Wyszogród.....   | 19965,0          | 940,8  | 2729,4   | 98,0   | 3096,4   | 6406,3                               | 3060,3                                     | 606,7  | 426,1  |

TABL. 3 (83). WYDATKI BUDŻETÓW GMIN WEDŁUG DZIAŁÓW W 2012 R. (cd.)  
 EXPENDITURE OF GMINAS BUDGETS BY DIVISION IN 2012 (cont.)

| WYSZCZEGÓLNIENIE<br>SPECIFICATION                                      | Ogółem<br>Total | W tym Of which   |  |  |  |                                      |  |  |  |
|--|-----------------|--|--|--|--|--------------------------------------|--|--|--|
|  |                 | rolnictwo i<br>łowiectwo<br>agriculture<br>and hunting | transport<br>i łączność<br>transport<br>and commu-<br>nication | gospodarka<br>mieszka-<br>niowa<br>dwelling<br>economy | admini-<br>stracja<br>publiczna<br>public<br>administra-<br>tion | oświata i<br>wychowanie<br>education | pomoc<br>społeczna<br>social<br>assistance | gospodarka<br>komunalna<br>i ochrona<br>środowiska<br>municipal<br>economy<br>and envi-<br>ronmental<br>protection | kultura<br>i ochrona<br>dziedzictwa<br>narodowego<br>culture and<br>national<br>heritage |
| w tys. zł in thous. zł   |                 |  |  |  |  |                                      |  |  |  |
| <b>PODREGION (SUBREGION)<br/>CIECHANOWSKO-PŁOCKI<br/>(cd.) (cont.)</b> |                 |  |  |  |  |                                      |  |  |  |
| <b>Powiat płocki (dok.) (cont.)</b>                                    |                 |  |  |  |  |                                      |  |  |  |
| Gminy wiejskie: <i>Rural gminas:</i>                                   |                 |  |  |  |  |                                      |  |  |  |
| Bielsk .....   | 26085,9         | 1656,1   | 2785,0   | 65,9   | 2782,6   | 12191,4                              | 3689,3                                     | 910,1  | 348,6  |
| Bodzanów .....   | 24918,3         | 663,4  | 4022,3   | 66,4   | 2239,7   | 10186,2                              | 3839,0                                     | 2200,4   | 382,2  |
| Brudzeń Duży .....   | 22393,1         | 2319,6   | 897,9  | 128,0  | 2781,8   | 11086,1                              | 3187,1                                     | 269,2  | 160,0  |
| Bulkowo .....  | 18032,1         | 662,7  | 1918,4   | 110,3  | 1975,6   | 7639,4                               | 3120,6                                     | 1049,3   | 266,8  |
| Łąck .....   | 16691,0         | 235,5  | 949,6  | 521,6  | 2300,4   | 6188,4                               | 1835,9                                     | 1387,3   | 254,1  |
| Mała Wieś .....  | 16556,8         | 598,0  | 652,2  | 148,6  | 1955,3   | 8741,2                               | 2925,7                                     | 362,2  | 343,8  |
| Nowy Duninów .....   | 11390,6         | 680,2  | 427,7  | 186,6  | 1844,6   | 4571,5                               | 2013,0                                     | 606,2  | 96,0   |
| Radzanowo .....  | 21745,1         | 805,1  | 3113,3   | 868,6  | 1985,3   | 9672,3                               | 2886,1                                     | 425,4  | 359,8  |
| Ślubice .....  | 17922,8         | 321,0  | 4109,6   | 89,8   | 2108,4   | 5818,8                               | 2730,4                                     | 409,9  | 287,5  |
| Ślupno .....   | 35357,6         | 2516,3   | 6621,6   | 574,3  | 4554,3   | 8998,4                               | 4296,8                                     | 1160,9   | 883,6  |
| Stara Biała .....  | 34472,3         | 1559,0   | 3684,7   | 820,0  | 4255,1   | 14795,3                              | 4308,8                                     | 1553,7   | 1222,9   |
| Staroźreby .....   | 34853,9         | 8838,3   | 3347,5   | 1104,7   | 2052,4   | 12112,8                              | 3879,5                                     | 799,7  | 462,8  |
| <b>Powiat płoński</b>  |                 |  |  |  |  |                                      |  |  |  |
| Gminy miejskie: <i>Urban gminas:</i>                                   |                 |  |  |  |  |                                      |  |  |  |
| Płońsk .....   | 55748,0         | 4,1  | 2623,6   | 1188,3   | 7187,1   | 24635,1                              | 8426,1                                     | 3470,6   | 2457,9   |
| Raciąż .....   | 15970,6         | 12,2   | 111,4  | 1756,8   | 1661,0   | 6015,1                               | 3148,5                                     | 2024,9   | 453,0  |
| Gminy wiejskie: <i>Rural gminas:</i>                                   |                 |  |  |  |  |                                      |  |  |  |
| Baboszewo .....  | 24326,8         | 790,9  | 763,4  | 85,8   | 4551,6   | 12450,1                              | 3271,6                                     | 1203,3   | 408,5  |
| Czerwińsk nad Wisłą .....  | 23212,3         | 705,6  | 2629,4   | 1023,8   | 2203,9   | 11839,9                              | 2937,7                                     | 486,6  | 214,0  |
| Dzierżążnia .....  | 9669,1          | 520,7  | 1256,1   | 109,2  | 1737,3   | 3877,1                               | 1630,8                                     | 131,3  | 68,0   |
| Joniec .....   | 6077,5          | 181,1  | 342,1  | —  | 1325,7   | 2557,9                               | 1058,3                                     | 252,7  | 78,7   |
| Naruszewo .....  | 17287,9         | 720,1  | 1378,9   | 13,8   | 2253,1   | 8345,1                               | 3410,4                                     | 234,8  | 482,6  |
| Nowe Miasto .....  | 12071,3         | 456,8  | 781,2  | 17,5   | 2513,2   | 5443,4                               | 1824,9                                     | 262,6  | 126,0  |
| Płońsk .....   | 22663,3         | 998,6  | 2431,5   | 35,7   | 3953,7   | 8833,7                               | 3129,7                                     | 925,6  | 175,3  |
| Raciąż .....   | 21755,0         | 1329,5   | 2251,8   | 335,8  | 2731,9   | 8972,2                               | 4672,7                                     | 357,3  | 138,3  |
| Sochocin .....   | 14463,1         | 338,5  | 628,6  | 19,2   | 2818,0   | 6496,3                               | 2459,6                                     | 526,2  | 474,0  |
| Załużki .....  | 17426,2         | 413,8  | 1080,1   | 117,9  | 3498,8   | 8797,2                               | 2269,4                                     | 255,5  | 96,1   |
| <b>Powiat sierpecki</b>  |                 |  |  |  |  |                                      |  |  |  |
| Gmina miejska: <i>Urban gmina:</i>                                     |                 |  |  |  |  |                                      |  |  |  |
| Sierpc .....   | 44831,9         | 24,2   | 1431,4   | 1719,1   | 4848,6   | 15801,2                              | 10725,9                                    | 4917,5   | 2098,2   |
| Gminy wiejskie: <i>Rural gminas:</i>                                   |                 |  |  |  |  |                                      |  |  |  |
| Gozdowo .....  | 18762,2         | 771,1  | 1331,1   | 56,0   | 2150,6   | 7262,5                               | 2816,3                                     | 1367,8   | 120,0  |
| Mochowo .....  | 21075,3         | 1244,3   | 1756,4   | 0,5  | 2407,6   | 7898,5                               | 4249,9                                     | 808,1  | 347,8  |
| Rościszewo .....   | 14924,6         | 2126,3   | 938,1  | 12,7   | 1766,9   | 4755,9                               | 3038,2                                     | 428,3  | 140,6  |
| Sierpc .....   | 22603,6         | 844,1  | 1150,0   | 99,1   | 3248,1   | 8503,1                               | 5011,5                                     | 699,1  | 324,9  |
| Szczutowo .....  | 13111,4         | 567,8  | 490,7  | —  | 1682,5   | 5100,8                               | 2907,7                                     | 983,5  | 96,5   |
| Zawidz .....   | 21288,4         | 915,1  | 989,2  | 58,2   | 2134,5   | 10856,8                              | 4652,7                                     | 270,1  | 170,8  |

TABL. 3 (83). WYDATKI BUDŻETÓW GMIN WEDŁUG DZIAŁÓW W 2012 R. (cd.)  
EXPENDITURE OF GMINAS BUDGETS BY DIVISION IN 2012 (cont.)

| WYSZCZEGÓLNIENIE<br>SPECIFICATION                                       | Ogółem<br>Total | W tym Of which   |  |  |  |                                      |  |  |  |
|---|-----------------|--|--|--|--|--------------------------------------|--|--|--|
|   |                 | rolnictwo i<br>lowiectwo<br>agriculture<br>and hunting | transport<br>i łączność<br>transport<br>and commu-<br>nication | gospodarka<br>mieszka-<br>niowa<br>dwelling<br>economy | admini-<br>stracja<br>publiczna<br>public<br>administra-<br>tion | oświata i<br>wychowanie<br>education | pomoc<br>spoleczna<br>social<br>assistance | gospodarka<br>komunalna<br>i ochrona<br>środowiska<br>municipal<br>economy<br>and envi-<br>ronmental<br>protection | kultura<br>i ochrona<br>dziedzictwa<br>narodowego<br>culture and<br>national<br>heritage |
|   |                 | w tys. zł in thous. zł                                 |  |  |  |                                      |  |  |  |
| <b>PODREGION (SUBREGION)<br/>CIECHANOWSKO-PŁOCKI<br/>(dok.) (cont.)</b> |                 |  |  |  |  |                                      |  |  |  |
| <b>Powiat żuromiński</b>  |                 |  |  |  |  |                                      |  |  |  |
| Gminy miejsko-wiejskie:<br><i>Urban-rural gminas:</i>                   |                 |  |  |  |  |                                      |  |  |  |
| Biezuń.....   | 16060,7         | 495,4  | 976,6  | 21,5   | 1865,0   | 7174,2                               | 2707,5                                     | 1100,2   | 418,5  |
| Żuromin.....  | 37288,9         | 548,6  | 1842,6   | 69,0   | 3013,0   | 16531,9                              | 6819,7                                     | 4769,6   | 1066,2   |
| Gminy wiejskie: <i>Rural gminas:</i>                                    |                 |  |  |  |  |                                      |  |  |  |
| Kuczborck-Osada.....  | 13591,5         | 498,2  | 75,7   | 11,8   | 2168,1   | 6825,1                               | 2383,6                                     | 396,1  | 246,0  |
| Lubowidz.....   | 20767,8         | 1021,7   | 913,3  | 64,3   | 2480,5   | 9718,0                               | 4256,1                                     | 1158,8   | 125,0  |
| Lutocin.....  | 12399,6         | 530,0  | 162,8  | 305,9  | 2028,1   | 6382,5                               | 2071,6                                     | 358,3  | 141,0  |
| Siemiątkowo.....  | 12216,8         | 402,6  | 537,4  | —  | 1493,5   | 4142,5                               | 2091,3                                     | 517,7  | 127,1  |
| <b>PODREGION (SUBREGION)<br/>OSTROŁĘCKO-SIEDLECKI</b>                   |                 |  |  |  |  |                                      |  |  |  |
| <b>Powiat łosicki</b>   |                 |  |  |  |  |                                      |  |  |  |
| Gmina miejsko-wiejska:<br><i>Urban-rural gmina:</i>                     |                 |  |  |  |  |                                      |  |  |  |
| Łosice.....   | 29572,6         | 234,3  | 2604,7   | 2385,7   | 2733,0   | 12101,2                              | 4122,2                                     | 1695,2   | 686,4  |
| Gminy wiejskie: <i>Rural gminas:</i>                                    |                 |  |  |  |  |                                      |  |  |  |
| Huszelw.....  | 7475,5          | 294,3  | 525,2  | 72,1   | 1156,9   | 2882,8                               | 1308,3                                     | 218,0  | 143,0  |
| Olszanka.....   | 9694,3          | 2322,8   | 48,9   | 4,6  | 1263,3   | 3489,4                               | 1634,2                                     | 168,2  | 144,5  |
| Platerów.....   | 16251,9         | 265,2  | 204,4  | 44,1   | 1391,8   | 6093,4                               | 2481,5                                     | 515,1  | 292,9  |
| Sarnaki.....  | 14203,4         | 272,7  | 481,2  | 91,3   | 2005,4   | 5663,4                               | 2235,4                                     | 1540,8   | 383,5  |
| Stara Kornica.....  | 14304,0         | 329,8  | 931,9  | 46,0   | 2200,2   | 5989,6                               | 2381,2                                     | 780,1  | 132,0  |
| <b>Powiat makowski</b>  |                 |  |  |  |  |                                      |  |  |  |
| Gmina miejska: <i>Urban gmina:</i>                                      |                 |  |  |  |  |                                      |  |  |  |
| Maków Mazowiecki.....   | 26039,2         | 12,9   | 356,3  | 1920,9   | 2700,4   | 11303,4                              | 5154,1                                     | 1325,8   | 742,5  |
| Gmina miejsko-wiejska:<br><i>Urban-rural gmina:</i>                     |                 |  |  |  |  |                                      |  |  |  |
| Różan.....  | 23403,1         | 938,9  | 2690,2   | 53,0   | 2701,9   | 6405,6                               | 3294,0                                     | 2170,7   | 949,0  |
| Gminy wiejskie: <i>Rural gminas:</i>                                    |                 |  |  |  |  |                                      |  |  |  |
| Czerwonka.....  | 8785,3          | 523,0  | 275,1  | 68,9   | 1200,0   | 3180,0                               | 2039,9                                     | 501,9  | 451,0  |
| Karniewo.....   | 14488,3         | 709,9  | 1635,2   | 3,6  | 1621,6   | 6158,6                               | 2503,6                                     | 567,4  | 433,3  |
| Krasnosielc.....  | 19084,1         | 775,6  | 885,0  | 268,9  | 2071,5   | 7808,5                               | 4119,4                                     | 1015,0   | 613,0  |
| Młynarze.....   | 5766,3          | 944,2  | 279,0  | 32,9   | 876,6  | 2281,6                               | 879,1                                      | 96,1   | 141,0  |
| Płoniawy-Bramura.....   | 21844,6         | 1376,1   | 631,9  | 13,8   | 1998,1   | 6881,3                               | 2942,8                                     | 6510,1   | 210,7  |
| Rzewnie.....  | 7940,9          | 435,1  | 185,6  | 19,9   | 1393,4   | 3493,5                               | 1499,0                                     | 256,4  | 217,0  |
| Sypniewo.....   | 10450,3         | 1393,5   | 562,0  | —  | 1363,9   | 4434,9                               | 1520,4                                     | 254,8  | 239,5  |
| Szelków.....  | 9847,7          | 432,3  | 431,9  | 9,9  | 1751,9   | 3547,0                               | 1769,9                                     | 336,4  | 477,2  |
| <b>Powiat ostrołęcki</b>  |                 |  |  |  |  |                                      |  |  |  |
| Gmina miejsko-wiejska:<br><i>Urban-rural gmina:</i>                     |                 |  |  |  |  |                                      |  |  |  |
| Myszyniec.....  | 44640,6         | 2169,9   | 1065,2   | 427,1  | 2232,5   | 12054,7                              | 6571,3                                     | 5783,8   | 962,7  |

TABL. 3 (83). WYDATKI BUDŻETÓW GMIN WEDŁUG DZIAŁÓW W 2012 R. (cd.)  
 EXPENDITURE OF GMINAS BUDGETS BY DIVISION IN 2012 (cont.)

| WYSZCZEGÓLNIENIE<br>SPECIFICATION       | Ogółem<br>Total | W tym Of which   |  |  |  |                                      |  |  |  |
|---|-----------------|--|--|--|--|--------------------------------------|--|--|--|
|   |                 | rolnictwo i<br>łowiectwo<br>agriculture<br>and hunting | transport<br>i łączność<br>transport<br>and commu-<br>nication | gospodarka<br>mieszka-<br>niowa<br>dwelling<br>economy | admini-<br>stracja<br>publiczna<br>public<br>administra-<br>tion | oświata i<br>wychowanie<br>education | pomoc<br>społeczna<br>social<br>assistance | gospodarka<br>komunalna<br>i ochrona<br>środowiska<br>municipal<br>economy<br>and envi-<br>ronmental<br>protection | kultura<br>i ochrona<br>dziedzictwa<br>narodowego<br>culture and<br>national<br>heritage |
| w tys. zł in thous. zł                  |                 |  |  |  |  |                                      |  |  |  |
| <b>PODREGION (SUBREGION)</b>            |                 |  |  |  |  |                                      |  |  |  |
| <b>OSTROŁĘCKO-SIEDLECKI</b>             |                 |  |  |  |  |                                      |  |  |  |
| <b>(cd.) (cont.)</b>                    |                 |  |  |  |  |                                      |  |  |  |
| <b>Powiat ostrołęcki (dok.) (cont.)</b> |                 |  |  |  |  |                                      |  |  |  |
| Gminy wiejskie: <i>Rural gminas:</i>    |                 |  |  |  |  |                                      |  |  |  |
| Baranowo .....                          | 21316,3         | 1015,3   | 2021,4   | 38,1   | 1877,9   | 7656,7                               | 3640,3                                     | 192,2  | 520,1  |
| Czarnia .....                           | 9394,2          | 1167,3   | 332,6  | 7,1  | 887,6  | 3710,4                               | 2103,3                                     | 17,9   | 214,0  |
| Czerwin .....                           | 16838,2         | 795,8  | 657,7  | 765,3  | 1922,9   | 8109,5                               | 1787,7                                     | 1350,1   | 160,0  |
| Goworowo .....                          | 26028,6         | 2083,5   | 2186,1   | 64,2   | 2196,7   | 10165,5                              | 5202,8                                     | 719,7  | 852,0  |
| Kadzidło .....                          | 43610,3         | 3628,0   | 563,5  | 16,3   | 2784,1   | 17067,9                              | 6287,9                                     | 8733,8   | 2801,0   |
| Lelis .....                             | 27395,0         | 407,8  | 5314,0   | 40,7   | 1955,1   | 11330,8                              | 4143,0                                     | 2388,7   | 708,6  |
| Lyse .....                              | 26213,8         | 806,0  | 3378,3   | 89,0   | 1878,6   | 12195,6                              | 4727,0                                     | 1546,6   | 565,0  |
| Olszewo-Borki .....                     | 32449,0         | 3787,0   | 2663,5   | 316,8  | 2213,2   | 13647,2                              | 4486,1                                     | 904,4  | 518,6  |
| Rzekuń .....                            | 33279,1         | 5371,6   | 5824,1   | 372,1  | 2676,2   | 9885,0                               | 3750,0                                     | 2501,7   | 420,1  |
| Troszyn .....                           | 19716,9         | 591,7  | 3482,6   | —  | 1483,6   | 5105,3                               | 1983,4                                     | 4899,2   | 883,8  |
| <b>Powiat ostrowski</b>                 |                 |  |  |  |  |                                      |  |  |  |
| Gmina miejska: <i>Urban gmina:</i>      |                 |  |  |  |  |                                      |  |  |  |
| Ostrów Mazowiecka .....                 | 60972,7         | 16,0   | 5264,0   | 3246,4   | 6227,5   | 20091,4                              | 11412,9                                    | 3059,8   | 2395,9   |
| Gmina miejsko-wiejska:                  |                 |  |  |  |  |                                      |  |  |  |
| <i>Urban-rural gmina:</i>               |                 |  |  |  |  |                                      |  |  |  |
| Brok .....                              | 7977,3          | 52,2   | 491,8  | 8,6  | 1744,0   | 2665,3                               | 1534,2                                     | 1148,8   | 67,0   |
| Gminy wiejskie: <i>Rural gminas:</i>    |                 |  |  |  |  |                                      |  |  |  |
| Andrzejewo .....                        | 13503,7         | 914,9  | 259,1  | 114,5  | 1826,2   | 5034,2                               | 2074,1                                     | 1929,2   | 610,3  |
| Boguty-Pianki .....                     | 8711,8          | 576,7  | 1466,1   | 246,2  | 1185,5   | 2949,5                               | 1303,5                                     | 221,5  | 449,7  |
| Malkinia Górna .....                    | 34908,7         | 5579,7   | 1358,8   | 221,1  | 3274,7   | 14311,8                              | 5331,1                                     | 1379,3   | 1211,0   |
| Nur .....                               | 9384,6          | 611,9  | 860,4  | 78,5   | 1234,8   | 3481,3                               | 1583,1                                     | 320,8  | 852,2  |
| Ostrów Mazowiecka .....                 | 37874,6         | 2440,0   | 4085,9   | 228,4  | 3455,3   | 16684,3                              | 7139,8                                     | 812,8  | 1082,2   |
| Stary Luboń .....                       | 11923,2         | 903,3  | 1319,3   | 284,4  | 1450,2   | 3860,2                               | 2364,0                                     | 500,2  | 60,0   |
| Szulborze Wielkie .....                 | 5596,1          | 294,3  | 568,2  | —  | 915,9  | 1574,1                               | 1320,6                                     | 500,7  | 295,3  |
| Wąsewo .....                            | 14087,6         | 908,9  | 941,5  | 153,9  | 1566,3   | 4713,9                               | 2724,3                                     | 2110,7   | 12,8   |
| Zaręby Kościelne .....                  | 12077,3         | 476,7  | 2337,1   | 28,2   | 1505,2   | 3820,0                               | 2604,4                                     | 537,4  | 144,1  |
| <b>Powiat przasnyski</b>                |                 |  |  |  |  |                                      |  |  |  |
| Gmina miejska: <i>Urban gmina:</i>      |                 |  |  |  |  |                                      |  |  |  |
| Przasnysz .....                         | 55982,2         | 72,6   | 4612,1   | 3335,1   | 5347,2   | 19854,6                              | 10511,4                                    | 2189,3   | 6249,0   |
| Gmina miejsko-wiejska:                  |                 |  |  |  |  |                                      |  |  |  |
| <i>Urban-rural gmina:</i>               |                 |  |  |  |  |                                      |  |  |  |
| Chorzele .....                          | 35259,2         | 776,4  | 2512,3   | 240,6  | 2986,3   | 16559,9                              | 6921,4                                     | 2554,8   | 1356,9   |
| Gminy wiejskie: <i>Rural gminas:</i>    |                 |  |  |  |  |                                      |  |  |  |
| Czernice Borowe .....                   | 19314,0         | 506,8  | 6016,4   | 3,0  | 1714,1   | 4389,6                               | 2328,1                                     | 3102,7   | 340,9  |
| Jednorozec .....                        | 28436,2         | 5319,2   | 1556,7   | 1089,6   | 1609,0   | 9472,6                               | 6157,6                                     | 1349,9   | 393,9  |
| Krasne .....                            | 14733,9         | 582,6  | 121,6  | 86,8   | 1456,1   | 4569,4                               | 1844,5                                     | 5079,0   | 336,5  |
| Krzynowłoga Mała .....                  | 13786,2         | 852,8  | 142,1  | 13,8   | 2314,4   | 6461,8                               | 2466,6                                     | 442,2  | 87,9   |
| Przasnysz .....                         | 23250,9         | 4730,4   | 2851,4   | 101,3  | 1849,2   | 6865,6                               | 4776,0                                     | 547,0  | 470,3  |
| <b>Powiat pułtusk</b>                   |                 |  |  |  |  |                                      |  |  |  |
| Gmina miejsko-wiejska:                  |                 |  |  |  |  |                                      |  |  |  |
| <i>Urban-rural gmina:</i>               |                 |  |  |  |  |                                      |  |  |  |
| Pułtusk .....                           | 69964,1         | 377,9  | 5235,2   | 2616,7   | 5816,7   | 24825,9                              | 11743,7                                    | 7111,4   | 3774,9   |

TABL. 3 (83). WYDATKI BUDŻETÓW GMIN WEDŁUG DZIAŁÓW W 2012 R. (cd.)  
EXPENDITURE OF GMINAS BUDGETS BY DIVISION IN 2012 (cont.)

| WYSZCZEGÓLNIENIE<br>SPECIFICATION             | Ogółem<br>Total | W tym Of which   |  |  |  |                                      |  |  |  |
|---|-----------------|--|--|--|--|--------------------------------------|--|--|--|
|   |                 | rolnictwo i<br>łowiectwo<br>agriculture<br>and hunting | transport<br>i łączność<br>transport<br>and commu-<br>nication | gospodarka<br>mieszka-<br>niowa<br>dwelling<br>economy | admini-<br>stracja<br>publiczna<br>public<br>administra-<br>tion | oświata i<br>wychowanie<br>education | pomoc<br>spoleczna<br>social<br>assistance | gospodarka<br>komunalna<br>i ochrona<br>środowiska<br>municipal<br>economy<br>and envi-<br>ronmental<br>protection | kultura<br>i ochrona<br>dziedzictwa<br>narodowego<br>culture and<br>national<br>heritage |
| w tys. zł in thous. zł                        |                 |  |  |  |  |                                      |  |  |  |
| <b>PODREGION (SUBREGION)</b>                  |                 |  |  |  |  |                                      |  |  |  |
| <b>OSTROLECKO-SIEDLECKI<br/>(cd.) (cont.)</b> |                 |  |  |  |  |                                      |  |  |  |
| <b>Powiat pułtuski (dok.) (cont.)</b>         |                 |  |  |  |  |                                      |  |  |  |
| Gminy wiejskie: <i>Rural gminas:</i>          |                 |  |  |  |  |                                      |  |  |  |
| Gzy.....                                      | 9971,3          | 525,6  | 453,3  | 12,4   | 1426,8   | 4909,4                               | 1906,3                                     | 160,3  | 125,3  |
| Obryte.....                                   | 14023,2         | 910,8  | 174,4  | 87,0   | 2125,2   | 6769,4                               | 2603,9                                     | 430,3  | 107,4  |
| Pokrzywnica.....                              | 13151,7         | 336,7  | 504,3  | 14,1   | 2078,1   | 5734,3                               | 2012,4                                     | 477,1  | 196,5  |
| Świercze.....                                 | 17079,3         | 4807,5   | 281,2  | 50,1   | 1692,4   | 6261,6                               | 2642,8                                     | 364,7  | 185,8  |
| Winnica.....                                  | 12781,6         | 453,4  | 890,9  | 139,2  | 1696,6   | 6050,9                               | 2295,0                                     | 323,2  | 117,3  |
| Zatory.....                                   | 15133,7         | 280,5  | 1381,7   | 111,0  | 1732,6   | 6243,8                               | 2496,3                                     | 1070,2   | 892,5  |
| <b>Powiat siedlecki</b>                       |                 |  |  |  |  |                                      |  |  |  |
| Gmina miejsko-wiejska:                        |                 |  |  |  |  |                                      |  |  |  |
| <i>Urban-rural gmina:</i>                     |                 |  |  |  |  |                                      |  |  |  |
| Mordy.....                                    | 15515,5         | 703,5  | 396,0  | 30,6   | 1844,8   | 7031,4                               | 2985,5                                     | 335,5  | 665,4  |
| Gminy wiejskie: <i>Rural gminas:</i>          |                 |  |  |  |  |                                      |  |  |  |
| Domanice.....                                 | 8310,5          | 535,5  | 96,3   | 21,7   | 1113,5   | 3759,1                               | 1689,5                                     | 169,8  | 656,9  |
| Korczew.....                                  | 9241,9          | 212,2  | 1047,1   | 75,7   | 1276,6   | 2499,7                               | 1435,2                                     | 693,8  | 256,7  |
| Kotuń.....                                    | 24816,4         | 1862,3   | 427,2  | 286,0  | 2018,9   | 13262,7                              | 3867,2                                     | 631,8  | 569,7  |
| Mokobody.....                                 | 18200,6         | 692,5  | 897,9  | 0,1  | 1262,4   | 6870,8                               | 2338,3                                     | 5080,3   | 456,2  |
| Paprotnia.....                                | 8632,4          | 835,7  | 388,8  | 4,5  | 895,5  | 3327,9                               | 1651,1                                     | 462,8  | 678,2  |
| Przesmyki.....                                | 11195,5         | 360,7  | 604,8  | —  | 1443,0   | 4345,9                               | 1760,6                                     | 2001,7   | 245,5  |
| Siedlce.....                                  | 42958,0         | 3502,3   | 3972,4   | 430,2  | 3818,9   | 19290,5                              | 6688,0                                     | 1263,6   | 1806,3   |
| Skórzec.....                                  | 20870,5         | 2312,9   | 859,2  | —  | 2123,7   | 9026,4                               | 3674,9                                     | 816,4  | 780,0  |
| Suchożebry.....                               | 14086,7         | 665,3  | 1808,6   | 60,0   | 1353,5   | 6224,0                               | 1846,9                                     | 970,1  | 60,7   |
| Wiśniew.....                                  | 16892,7         | 2707,5   | 811,3  | 190,0  | 2114,7   | 6131,3                               | 2438,2                                     | 438,7  | 971,1  |
| Wodynie.....                                  | 13131,4         | 453,1  | 293,5  | 27,9   | 1630,4   | 6284,0                               | 2220,1                                     | 541,2  | 881,9  |
| Zbuczyn.....                                  | 30430,1         | 479,9  | 1157,5   | 15,5   | 2639,3   | 15234,1                              | 5044,3                                     | 1460,3   | 1241,6   |
| <b>Powiat sokołowski</b>                      |                 |  |  |  |  |                                      |  |  |  |
| Gmina miejska: <i>Urban gmina:</i>            |                 |  |  |  |  |                                      |  |  |  |
| Sokołów Podlaski.....                         | 53226,2         | 26,7   | 2751,8   | 1224,7   | 5601,0   | 24664,6                              | 8141,4                                     | 2366,3   | 2553,3   |
| Gmina miejsko-wiejska:                        |                 |  |  |  |  |                                      |  |  |  |
| <i>Urban-rural gmina:</i>                     |                 |  |  |  |  |                                      |  |  |  |
| Kosów Lacki.....                              | 18385,1         | 648,5  | 2069,4   | 240,4  | 1637,8   | 7506,9                               | 2826,2                                     | 628,4  | 1024,6   |
| Gminy wiejskie: <i>Rural gminas:</i>          |                 |  |  |  |  |                                      |  |  |  |
| Bielany.....                                  | 10198,2         | 886,1  | 424,7  | 27,8   | 1489,3   | 4544,6                               | 1559,3                                     | 321,5  | 199,4  |
| Ceranów.....                                  | 7585,8          | 266,0  | 1643,6   | 23,1   | 1207,8   | 2530,5                               | 1101,6                                     | 232,3  | 75,0   |
| Jabłonna Lacka.....                           | 14603,7         | 2036,6   | 1047,4   | 38,4   | 1567,5   | 5745,5                               | 1839,6                                     | 444,9  | 346,1  |
| Repki.....                                    | 18513,0         | 1123,2   | 2092,4   | 30,0   | 2020,0   | 6713,3                               | 2244,4                                     | 3015,5   | 647,4  |
| Sabnie.....                                   | 13381,4         | 752,9  | 1582,0   | 166,9  | 1439,0   | 4500,4                               | 1500,2                                     | 2879,0   | 168,0  |
| Sokołów Podlaski.....                         | 15692,2         | 490,0  | 896,5  | 121,9  | 1865,5   | 7765,4                               | 2397,5                                     | 476,7  | 670,8  |
| Sterdyń.....                                  | 10657,3         | 408,5  | 701,5  | 227,2  | 1777,8   | 4160,0                               | 1603,1                                     | 269,4  | 578,2  |
| <b>Powiat węgrowski</b>                       |                 |  |  |  |  |                                      |  |  |  |
| Gmina miejska: <i>Urban gmina:</i>            |                 |  |  |  |  |                                      |  |  |  |
| Węgrów.....                                   | 37873,6         | 41,6   | 2852,1   | 1943,5   | 3564,1   | 14219,1                              | 5776,6                                     | 2755,0   | 3191,8   |
| Gmina miejsko-wiejska:                        |                 |  |  |  |  |                                      |  |  |  |
| <i>Urban-rural gmina:</i>                     |                 |  |  |  |  |                                      |  |  |  |
| Łochów.....                                   | 69026,0         | 113,7  | 2616,4   | 618,9  | 4879,0   | 26489,7                              | 8533,1                                     | 16322,9  | 1623,6   |

TABL. 3 (83). WYDATKI BUDŻETÓW GMIN WEDŁUG DZIAŁÓW W 2012 R. (cd.)  
 EXPENDITURE OF GMINAS BUDGETS BY DIVISION IN 2012 (cont.)

| WYSZCZEGÓLNIENIE<br>SPECIFICATION      | Ogółem<br>Total | W tym Of which   |  |  |  |                                      |  |  |  |
|--|-----------------|--|--|--|--|--------------------------------------|--|--|--|
|  |                 | rolnictwo i<br>łowiectwo<br>agriculture<br>and hunting | transport<br>i łączność<br>transport<br>and commu-<br>nication | gospodarka<br>mieszka-<br>niowa<br>dwelling<br>economy | admini-<br>stracja<br>publiczna<br>public<br>administra-<br>tion | oświata i<br>wychowanie<br>education | pomoc<br>społeczna<br>social<br>assistance | gospodarka<br>komunalna<br>i ochrona<br>środowiska<br>municipal<br>economy<br>and envi-<br>ronmental<br>protection | kultura<br>i ochrona<br>dziedzictwa<br>narodowego<br>culture and<br>national<br>heritage |
| w tys. zł in thous. zł                 |                 |  |  |  |  |                                      |  |  |  |
| <b>PODREGION (SUBREGION)</b>           |                 |  |  |  |  |                                      |  |  |  |
| <b>OSTROŁĘCKO-SIEDLECKI</b>            |                 |  |  |  |  |                                      |  |  |  |
| <b>(dok.) (cont.)</b>                  |                 |  |  |  |  |                                      |  |  |  |
| <b>Powiat węgrowski (dok.) (cont.)</b> |                 |  |  |  |  |                                      |  |  |  |
| Gminy wiejskie: Rural gminas:          |                 |  |  |  |  |                                      |  |  |  |
| Grębków .....                          | 12067,4         | 713,4  | 295,8  | 27,2   | 1310,6   | 6095,9                               | 2269,6                                     | 482,4  | 193,8  |
| Korytnica .....                        | 18647,5         | 561,4  | 742,9  | 32,5   | 2044,3   | 8526,0                               | 3164,0                                     | 2816,1   | 83,4   |
| Liw .....                              | 21268,7         | 483,4  | 1099,0   | 76,4   | 1891,6   | 10457,2                              | 3408,0                                     | 2190,9   | 659,9  |
| Miedzna .....                          | 10733,8         | 306,4  | 125,7  | 287,1  | 2005,1   | 4327,5                               | 1982,0                                     | 285,6  | 682,8  |
| Sadowne .....                          | 18272,9         | 2510,3   | 862,4  | 212,4  | 1949,3   | 7282,2                               | 2818,8                                     | 542,6  | 684,3  |
| Stoczek .....                          | 16078,9         | 264,8  | 533,5  | 255,4  | 2141,1   | 7348,9                               | 3781,1                                     | 393,8  | 69,4   |
| Wierzbo .....                          | 7075,9          | 238,1  | 21,4   | 63,2   | 1212,6   | 3475,1                               | 1390,5                                     | 264,8  | 86,3   |
| <b>Powiat wyszkowski</b>               |                 |  |  |  |  |                                      |  |  |  |
| Gmina miejsko-wiejska:                 |                 |  |  |  |  |                                      |  |  |  |
| Urban-rural gmina:                     |                 |  |  |  |  |                                      |  |  |  |
| Wyszków .....                          | 97014,9         | 1589,3   | 7775,5   | 4863,9   | 7440,9   | 40697,7                              | 15972,9                                    | 6365,5   | 4831,9   |
| Gminy wiejskie: Rural gminas:          |                 |  |  |  |  |                                      |  |  |  |
| Brańszczyk .....                       | 32172,5         | 288,5  | 2871,3   | 121,5  | 2375,5   | 9861,2                               | 4195,2                                     | 9692,1   | 813,4  |
| Długosiodło .....                      | 24483,6         | 385,5  | 1688,6   | 291,4  | 2565,1   | 10109,6                              | 5268,0                                     | 1279,4   | 852,9  |
| Rzażnik .....                          | 20557,5         | 253,0  | 2043,8   | 58,5   | 2696,7   | 8520,9                               | 3960,9                                     | 2225,6   | 241,1  |
| Somianka .....                         | 17955,6         | 298,3  | 830,1  | 245,8  | 2223,2   | 7694,3                               | 2448,0                                     | 3015,6   | 273,1  |
| Zabrodzie .....                        | 18429,6         | 121,4  | 1853,4   | 100,5  | 1939,4   | 9093,6                               | 3035,5                                     | 685,3  | 370,3  |
| <b>PODREGION (SUBREGION)</b>           |                 |  |  |  |  |                                      |  |  |  |
| <b>RADOMSKI</b>                        |                 |  |  |  |  |                                      |  |  |  |
| <b>Powiat białobrzegi</b>              |                 |  |  |  |  |                                      |  |  |  |
| Gminy miejsko-wiejskie:                |                 |  |  |  |  |                                      |  |  |  |
| Urban-rural gminas:                    |                 |  |  |  |  |                                      |  |  |  |
| Białobrzegi .....                      | 27128,6         | 391,1  | 841,1  | 232,4  | 3655,8   | 10477,5                              | 4163,1                                     | 1785,0   | 4055,2   |
| Wyśmierzyce .....                      | 8339,0          | 326,8  | 520,8  | 18,3   | 1222,6   | 3124,6                               | 1141,0                                     | 246,2  | 140,9  |
| Gminy wiejskie: Rural gminas:          |                 |  |  |  |  |                                      |  |  |  |
| Promna .....                           | 14146,6         | 484,7  | 1401,9   | 758,8  | 1926,0   | 5482,4                               | 2048,2                                     | 352,2  | 65,0   |
| Radzanów .....                         | 12929,4         | 416,3  | 1090,3   | 6,3  | 1609,5   | 6089,2                               | 2030,6                                     | 383,0  | 287,0  |
| Stara Błotnica .....                   | 20417,8         | 5896,3   | 1058,4   | 76,0   | 1666,3   | 6951,1                               | 2635,9                                     | 457,6  | 206,1  |
| Stromiec .....                         | 29570,2         | 14488,8  | 741,6  | 46,0   | 2004,5   | 7612,6                               | 2895,9                                     | 390,9  | 520,6  |
| <b>Powiat kozienicki</b>               |                 |  |  |  |  |                                      |  |  |  |
| Gmina miejsko-wiejska:                 |                 |  |  |  |  |                                      |  |  |  |
| Urban-rural gmina:                     |                 |  |  |  |  |                                      |  |  |  |
| Kozienice .....                        | 136733,9        | 358,3  | 14209,5  | 4197,7   | 15059,9  | 41495,7                              | 11551,1                                    | 17584,7  | 4607,6   |
| Gminy wiejskie: Rural gminas:          |                 |  |  |  |  |                                      |  |  |  |
| Garbatka-Letnisko .....                | 15603,9         | 111,0  | 526,3  | 102,5  | 2225,2   | 7489,8                               | 2413,4                                     | 1029,7   | 523,7  |
| Głowaczów .....                        | 22294,8         | 1224,5   | 1749,5   | 53,7   | 3376,9   | 10094,7                              | 3823,7                                     | 498,2  | 92,0   |
| Gniewoszów .....                       | 11273,5         | 511,1  | 474,3  | 28,7   | 2011,9   | 4052,9                               | 2188,7                                     | 1120,1   | 44,5   |
| Grabów nad Pilicą .....                | 11267,4         | 453,0  | 830,1  | 37,0   | 2342,2   | 4745,8                               | 1548,1                                     | 702,9  | 36,0   |
| Magnuszew .....                        | 18363,4         | 622,3  | 1065,3   | 61,7   | 1890,0   | 8425,6                               | 3474,0                                     | 1081,8   | 669,8  |
| Sieciechów .....                       | 10296,5         | 558,6  | 331,1  | 8,3  | 1257,0   | 4469,0                               | 1717,5                                     | 790,5  | 132,2  |
| <b>Powiat lipski</b>                   |                 |  |  |  |  |                                      |  |  |  |
| Gmina miejsko-wiejska:                 |                 |  |  |  |  |                                      |  |  |  |
| Urban-rural gmina:                     |                 |  |  |  |  |                                      |  |  |  |
| Lipsko .....                           | 26732,7         | 463,5  | 1311,8   | 264,9  | 3513,5   | 12626,6                              | 5149,9                                     | 635,2  | 1170,1   |

TABL. 3 (83). WYDATKI BUDŻETÓW GMIN WEDŁUG DZIAŁÓW W 2012 R. (cd.)  
EXPENDITURE OF GMINAS BUDGETS BY DIVISION IN 2012 (cont.)

| WYSZCZEGÓLNIENIE<br>SPECIFICATION    | Ogółem<br>Total | W tym / Of which                                       |  |  |  |                                      |  |  |  |
|--------------------------------------|-----------------|--|--|--|--|--------------------------------------|--|--|--|
|                                      |                 | rolnictwo i<br>łowiectwo<br>agriculture<br>and hunting | transport<br>i łączność<br>transport<br>and commu-<br>nication | gospodarka<br>mieszka-<br>niowa<br>dwelling<br>economy | admini-<br>stracja<br>publiczna<br>public<br>administra-<br>tion | oświata i<br>wychowanie<br>education | pomoc<br>spoleczna<br>social<br>assistance | gospodarka<br>komunalna<br>i ochrona<br>środowiska<br>municipal<br>economy<br>and envi-<br>ronmental<br>protection | kultura<br>i ochrona<br>dziedzictwa<br>narodowego<br>culture and<br>national<br>heritage |
| w tys. zł / in thous. zł             |                 |  |  |  |  |                                      |  |  |  |
| <b>PODREGION (SUBREGION)</b>         |                 |  |  |  |  |                                      |  |  |  |
| <b>RADOMSKI (cd.) (cont.)</b>        |                 |  |  |  |  |                                      |  |  |  |
| <b>Powiat lipski (dok.) (cont.)</b>  |                 |  |  |  |  |                                      |  |  |  |
| Gminy wiejskie: <i>Rural gminas:</i> |                 |  |  |  |  |                                      |  |  |  |
| Chotcza.....                         | 8180,0          | 285,0  | 437,6  | 12,5   | 1247,2   | 2334,3                               | 1763,8                                     | 1001,8   | 545,1  |
| Ciepielów .....                      | 17230,1         | 3028,5   | 321,3  | 430,0  | 1709,9   | 6278,7                               | 3361,5                                     | 1075,2   | 167,1  |
| Rzecznów .....                       | 12849,6         | 532,5  | 368,0  | 307,5  | 1847,3   | 5081,3                               | 2683,1                                     | 614,3  | 294,5  |
| Sienno.....                          | 16565,7         | 607,4  | 709,6  | 93,0   | 1554,0   | 7802,0                               | 3466,2                                     | 561,3  | 349,7  |
| Solec nad Wisłą.....                 | 12081,6         | 389,2  | 394,3  | 25,4   | 1761,5   | 5125,3                               | 2083,5                                     | 564,2  | 482,4  |
| <b>Powiat przysuski</b>              |                 |  |  |  |  |                                      |  |  |  |
| Gmina miejsko-wiejska:               |                 |  |  |  |  |                                      |  |  |  |
| <i>Urban-rural gmina:</i>            |                 |  |  |  |  |                                      |  |  |  |
| Przysucha.....                       | 27351,3         | 1368,9   | 912,6  | 225,8  | 2474,5   | 12104,4                              | 4808,8                                     | 1743,0   | 1952,0   |
| Gminy wiejskie: <i>Rural gminas:</i> |                 |  |  |  |  |                                      |  |  |  |
| Borkowice .....                      | 14023,5         | 209,9  | 633,3  | 49,2   | 1642,5   | 5847,6                               | 2395,4                                     | 539,2  | 364,4  |
| Gielniów .....                       | 11487,2         | 578,4  | 180,7  | 234,7  | 1434,3   | 4849,9                               | 2307,4                                     | 504,2  | 555,8  |
| Klów .....                           | 14915,3         | 810,8  | 287,7  | 6,4  | 2067,1   | 8892,5                               | 1777,2                                     | 168,9  | 200,6  |
| Odrzywół.....                        | 11062,0         | 638,5  | 277,3  | 11,6   | 2055,4   | 3994,1                               | 1548,9                                     | 842,6  | 747,2  |
| Potworów .....                       | 12962,3         | 613,4  | 651,6  | 34,7   | 2457,1   | 5061,8                               | 2360,9                                     | 219,2  | 234,0  |
| Rusinów .....                        | 12345,0         | 371,5  | 1100,0   | 84,3   | 2227,8   | 5154,5                               | 2172,7                                     | 361,8  | 426,9  |
| Wieniawa .....                       | 15175,7         | 455,0  | 285,1  | 20,7   | 1792,5   | 6676,0                               | 2773,6                                     | 258,6  | 474,0  |
| <b>Powiat radomski</b>               |                 |  |  |  |  |                                      |  |  |  |
| Gmina miejska: <i>Urban gmina:</i>   |                 |  |  |  |  |                                      |  |  |  |
| Pionki .....                         | 46016,1         | 0,3  | 536,2  | 1822,5   | 4091,4   | 17707,3                              | 10211,4                                    | 2556,0   | 2753,1   |
| Gminy miejsko-wiejskie:              |                 |  |  |  |  |                                      |  |  |  |
| <i>Urban-rural gminas:</i>           |                 |  |  |  |  |                                      |  |  |  |
| Iłża .....                           | 35514,4         | 738,0  | 3060,0   | 439,1  | 4252,6   | 15316,4                              | 6457,5                                     | 908,1  | 2307,8   |
| Skaryszew .....                      | 33829,9         | 640,1  | 1494,6   | 448,8  | 3662,0   | 16011,1                              | 6782,8                                     | 1336,7   | 653,5  |
| Gminy wiejskie: <i>Rural gminas:</i> |                 |  |  |  |  |                                      |  |  |  |
| Gózd .....                           | 23340,1         | 141,2  | 1192,2   | 27,3   | 2554,0   | 11864,3                              | 4198,2                                     | 1047,0   | 542,6  |
| Jastrzębia .....                     | 18665,2         | 176,6  | 635,4  | —  | 2306,5   | 9596,1                               | 3690,5                                     | 1154,3   | 176,6  |
| Jedlińsk .....                       | 37522,9         | 313,7  | 3648,5   | 7,9  | 3258,6   | 17284,2                              | 7430,2                                     | 2677,3   | 1474,5   |
| Jedlnia-Letnisko .....               | 30741,8         | 1702,3   | 1769,4   | 36,5   | 3260,5   | 14298,6                              | 5119,9                                     | 1712,4   | 235,6  |
| Kowala .....                         | 29213,9         | 3020,7   | 745,6  | 241,5  | 3523,1   | 13124,8                              | 5903,8                                     | 373,2  | 250,0  |
| Pionki .....                         | 25695,9         | 3451,0   | 487,8  | 78,1   | 2510,6   | 11346,4                              | 5523,6                                     | 643,2  | 199,0  |
| Przytyk.....                         | 20208,2         | 524,2  | 1875,3   | 104,9  | 2384,7   | 8727,2                               | 4203,5                                     | 814,3  | 306,3  |
| Wierzbica .....                      | 30287,8         | 259,4  | 319,5  | 738,9  | 2819,9   | 15040,8                              | 6309,1                                     | 780,1  | 517,4  |
| Wolanów .....                        | 26557,9         | 567,1  | 864,8  | 110,8  | 3147,4   | 14910,6                              | 4688,6                                     | 724,4  | 590,3  |
| Zakrzew .....                        | 30718,0         | 940,4  | 2749,7   | 30,0   | 3076,4   | 12432,9                              | 5661,5                                     | 2533,8   | 1285,0   |
| <b>Powiat szydlowiecki</b>           |                 |  |  |  |  |                                      |  |  |  |
| Gmina miejsko-wiejska:               |                 |  |  |  |  |                                      |  |  |  |
| <i>Urban-rural gmina:</i>            |                 |  |  |  |  |                                      |  |  |  |
| Szydłowiec.....                      | 60439,3         | 216,4  | 4313,3   | 814,2  | 5166,3   | 22518,5                              | 11570,5                                    | 2398,5   | 9325,1   |
| Gminy wiejskie: <i>Rural gminas:</i> |                 |  |  |  |  |                                      |  |  |  |
| Chlewska .....                       | 17583,8         | 933,9  | 590,8  | 176,7  | 2354,2   | 7175,2                               | 4230,9                                     | 497,3  | 499,3  |
| Jastrząb .....                       | 14608,3         | 457,9  | 132,1  | —  | 2359,3   | 6606,4                               | 3051,4                                     | 238,2  | 270,1  |
| Mirów .....                          | 10523,5         | 230,9  | 60,6   | 43,5   | 1751,9   | 4711,0                               | 2638,1                                     | 100,6  | 170,3  |
| Orońsko .....                        | 17290,9         | 1582,3   | 211,1  | 344,8  | 2060,1   | 6550,6                               | 3474,4                                     | 1435,6   | 401,7  |

TABL. 3 (83). WYDATKI BUDŻETÓW GMIN WEDŁUG DZIAŁÓW W 2012 R. (cd.)  
 EXPENDITURE OF GMINAS BUDGETS BY DIVISION IN 2012 (cont.)

| WYSZCZEGÓLNIENIE<br>SPECIFICATION                        | Ogółem<br>Total | W tym Of which   |  |  |  |                                      |  |  |  |
|--|-----------------|--|--|--|--|--------------------------------------|--|--|--|
|  |                 | rolnictwo i<br>łowiectwo<br>agriculture<br>and hunting | transport<br>i łączność<br>transport<br>and commu-<br>nication | gospodarka<br>mieszka-<br>niowa<br>dwelling<br>economy | admini-<br>stracja<br>publiczna<br>public<br>administra-<br>tion | oświata i<br>wychowanie<br>education | pomoc<br>społeczna<br>social<br>assistance | gospodarka<br>komunalna<br>i ochrona<br>środowiska<br>municipal<br>economy<br>and envi-<br>ronmental<br>protection | kultura<br>i ochrona<br>dziedzictwa<br>narodowego<br>culture and<br>national<br>heritage |
| w tys. zł in thous. zł                                   |                 |  |  |  |  |                                      |  |  |  |
| <b>PODREGION (SUBREGION)<br/>RADOMSKI (dok.) (cont.)</b> |                 |  |  |  |  |                                      |  |  |  |
| <b>Powiat zwoleński</b>                                  |                 |  |  |  |  |                                      |  |  |  |
| Gmina miejsko-wiejska:<br>Urban-rural gmina:             |                 |  |  |  |  |                                      |  |  |  |
| Zwoleń .....   | 36766,7         | 433,1  | 1000,1   | 536,5  | 5080,3   | 16059,8                              | 6919,4                                     | 2241,8   | 1916,5   |
| Gminy wiejskie: Rural gminas:                            |                 |  |  |  |  |                                      |  |  |  |
| Kazanów .....  | 13080,3         | 691,8  | 492,3  | 94,9   | 1836,3   | 6052,4                               | 2707,7                                     | 267,6  | 150,0  |
| Policzna .....   | 14645,9         | 1143,6   | 1616,9   | 31,7   | 2250,7   | 5627,2                               | 2932,2                                     | 194,0  | 270,4  |
| Przyłęk .....  | 17849,7         | 1026,4   | 1100,7   | 13,4   | 2214,4   | 7426,4                               | 4125,0                                     | 241,0  | 624,4  |
| Tczów .....  | 14176,9         | 787,9  | 320,2  | 1436,7   | 2185,1   | 5957,3                               | 2627,7                                     | 165,3  | 120,5  |
| <b>PODREGION (SUBREGION)<br/>WARSZAWSKI WSCHODNI</b>     |                 |  |  |  |  |                                      |  |  |  |
| <b>Powiat garwoliński</b>                                |                 |  |  |  |  |                                      |  |  |  |
| Gminy miejskie: Urban gminas:                            |                 |  |  |  |  |                                      |  |  |  |
| Garwolin .....   | 54918,4         | 26,8   | 2102,8   | 782,3  | 4875,1   | 22681,3                              | 5398,7                                     | 14041,3  | 1808,0   |
| Łaskarzew .....  | 15981,7         | 18,7   | 450,5  | 81,3   | 1511,2   | 8203,5                               | 2393,7                                     | 1304,0   | 185,0  |
| Gminy miejsko-wiejskie:<br>Urban-rural gminas:           |                 |  |  |  |  |                                      |  |  |  |
| Piława .....   | 28176,1         | 167,5  | 626,5  | 757,8  | 2716,0   | 14479,4                              | 3801,4                                     | 1439,1   | 1471,4   |
| Żelechów .....   | 24988,0         | 299,6  | 981,9  | 38,2   | 1907,5   | 11013,4                              | 4201,3                                     | 3971,0   | 944,3  |
| Gminy wiejskie: Rural gminas:                            |                 |  |  |  |  |                                      |  |  |  |
| Borowie .....  | 18480,2         | 3423,2   | 671,9  | 65,2   | 2444,0   | 6256,5                               | 2006,0                                     | 776,1  | 1019,2   |
| Garwolin .....   | 30850,2         | 253,3  | 1932,0   | 211,9  | 2605,6   | 14685,0                              | 4096,5                                     | 4320,9   | 1591,6   |
| Górzno .....   | 16290,4         | 158,8  | 1361,7   | 78,2   | 1626,9   | 7350,2                               | 2704,3                                     | 440,4  | 1452,4   |
| Łaskarzew .....  | 13343,4         | 168,4  | 413,9  | 12,2   | 1749,4   | 6664,3                               | 2545,2                                     | 330,1  | 369,5  |
| Maciejowice .....  | 25473,8         | 2084,1   | 1471,3   | 108,3  | 2034,4   | 11983,9                              | 3325,6                                     | 1315,2   | 1221,6   |
| Miastków Kościelny .....                                 | 14097,5         | 904,8  | 874,0  | —  | 1386,9   | 6969,1                               | 1831,9                                     | 531,7  | 303,4  |
| Parysów .....  | 12299,1         | 146,3  | 585,8  | —  | 1339,2   | 6108,9                               | 2034,9                                     | 266,6  | 218,5  |
| Sobolew .....  | 21274,5         | 568,6  | 998,5  | 170,0  | 1947,4   | 11951,5                              | 3182,6                                     | 1027,6   | 337,1  |
| Trojanów .....   | 17874,5         | 485,4  | 1086,7   | 15,6   | 2084,6   | 9796,5                               | 3089,4                                     | 190,1  | 175,0  |
| Wilga .....  | 11967,2         | 754,6  | 365,9  | 36,7   | 1356,9   | 6232,4                               | 1909,6                                     | 533,1  | 340,0  |
| <b>Powiat legionowski</b>                                |                 |  |  |  |  |                                      |  |  |  |
| Gmina miejska: Urban gmina:                              |                 |  |  |  |  |                                      |  |  |  |
| Legionowo .....  | 150986,0        | 0,0  | 8983,1   | 8610,4   | 15778,8  | 61872,8                              | 18107,6                                    | 11569,4  | 5184,2   |
| Gmina miejsko-wiejska:<br>Urban-rural gmina:             |                 |  |  |  |  |                                      |  |  |  |
| Serock .....   | 42449,3         | 1105,1   | 3137,4   | 594,1  | 4953,7   | 15187,9                              | 4131,2                                     | 6463,7   | 1031,9   |
| Gminy wiejskie: Rural gminas:                            |                 |  |  |  |  |                                      |  |  |  |
| Jabłonna .....   | 40632,4         | 139,3  | 1976,5   | 1074,3   | 6543,9   | 18597,0                              | 4354,9                                     | 3597,2   | 2081,8   |
| Nieporęt .....   | 48335,4         | 2897,2   | 3469,8   | 399,8  | 6786,2   | 18057,9                              | 4136,4                                     | 4236,9   | 1534,1   |
| Wieliszew .....  | 42711,8         | 189,0  | 2902,1   | 523,3  | 7293,0   | 17825,4                              | 3371,8                                     | 2540,9   | 1046,2   |
| <b>Powiat miński</b>                                     |                 |  |  |  |  |                                      |  |  |  |
| Gminy miejskie: Urban gminas:                            |                 |  |  |  |  |                                      |  |  |  |
| Mińsk Mazowiecki .....                                   | 109507,7        | 0,5  | 8746,6   | 5235,6   | 8552,9   | 53011,3                              | 12367,9                                    | 3306,0   | 6257,5   |
| Sulejówek .....  | 51535,8         | 1,4  | 5037,1   | 2468,6   | 5689,2   | 22807,2                              | 5449,2                                     | 5570,2   | 514,2  |
| Gminy miejsko-wiejskie:<br>Urban-rural gminas:           |                 |  |  |  |  |                                      |  |  |  |
| Halinów .....  | 40103,3         | 636,7  | 4747,5   | 668,0  | 5288,3   | 17733,4                              | 4375,8                                     | 1837,2   | 818,1  |
| Kaluszyn .....   | 17603,3         | 171,2  | 321,8  | 129,2  | 1824,4   | 7474,7                               | 2274,0                                     | 3185,1   | 701,2  |

TABL. 3 (83). WYDATKI BUDŻETÓW GMIN WEDŁUG DZIAŁÓW W 2012 R. (cd.)  
EXPENDITURE OF GMINAS BUDGETS BY DIVISION IN 2012 (cont.)

| WYSZCZEGÓLNIENIE<br>SPECIFICATION    | Ogółem<br>Total | W tym Of which   |  |  |  |                                      |  |  |  |
|--------------------------------------|-----------------|--|--|--|--|--------------------------------------|--|--|--|
|                                      |                 | rolnictwo i<br>łowiectwo<br>agriculture<br>and hunting | transport<br>i łączność<br>transport<br>and commu-<br>nication | gospodarka<br>mieszka-<br>niowa<br>dwelling<br>economy | admini-<br>stracja<br>publiczna<br>public<br>administra-<br>tion | oświata i<br>wychowanie<br>education | pomoc<br>społeczna<br>social<br>assistance | gospodarka<br>komunalna<br>i ochrona<br>środowiska<br>municipal<br>economy<br>and envi-<br>ronmental<br>protection | kultura<br>i ochrona<br>dziedzictwa<br>narodowego<br>culture and<br>national<br>heritage |
| w tys. zł in thous. zł               |                 |  |  |  |  |                                      |  |  |  |
| <b>PODREGION (SUBREGION)</b>         |                 |  |  |  |  |                                      |  |  |  |
| <b>WARSZAWSKI WSCHODNI</b>           |                 |  |  |  |  |                                      |  |  |  |
| <b>(cd.) (cont.)</b>                 |                 |  |  |  |  |                                      |  |  |  |
| <b>Powiat miński (dok.) (cont.)</b>  |                 |  |  |  |  |                                      |  |  |  |
| Gminy wiejskie: <i>Rural gminas:</i> |                 |  |  |  |  |                                      |  |  |  |
| Cegłów .....                         | 19057,8         | 5113,7   | 781,6  | 22,8   | 1892,3   | 6507,7                               | 2117,3                                     | 583,5  | 956,6  |
| Dębe Wielkie .....                   | 21959,3         | 448,2  | 1028,1   | 31,7   | 2886,6   | 10876,9                              | 3025,4                                     | 1372,6   | 173,0  |
| Dobre .....                          | 16070,6         | 1413,1   | 376,5  | —  | 1884,9   | 8343,5                               | 2129,5                                     | 672,7  | 263,0  |
| Jakubów .....                        | 13749,2         | 296,8  | 2144,8   | 46,7   | 1581,7   | 6094,5                               | 1995,1                                     | 579,4  | 177,6  |
| Łatowicz .....                       | 16763,8         | 441,3  | 966,5  | 15,4   | 1882,8   | 5821,1                               | 2488,4                                     | 3015,5   | 97,0   |
| Mińsk Mazowiecki .....               | 35854,0         | 5350,2   | 2390,2   | 221,6  | 3322,8   | 16998,0                              | 4507,8                                     | 1649,4   | 225,0  |
| Mrozy .....                          | 35560,8         | 2670,9   | 2053,4   | 629,7  | 2945,2   | 12633,0                              | 2802,9                                     | 1093,3   | 1682,6   |
| Siennica .....                       | 22420,0         | 258,7  | 1150,8   | 25,6   | 2180,0   | 9304,3                               | 2628,0                                     | 4185,2   | 244,1  |
| Stanisławów .....                    | 17719,8         | 773,7  | 817,5  | 53,7   | 2031,5   | 8466,3                               | 2363,6                                     | 1846,2   | 384,7  |
| <b>Powiat nowodworski</b>            |                 |  |  |  |  |                                      |  |  |  |
| Gmina miejska: <i>Urban gmina:</i>   |                 |  |  |  |  |                                      |  |  |  |
| Nowy Dwór Mazowiecki .....           | 101847,2        | 28,4   | 4907,3   | 8874,9   | 10049,4  | 44968,6                              | 12250,5                                    | 4771,5   | 2224,4   |
| Gminy miejsko-wiejskie:              |                 |  |  |  |  |                                      |  |  |  |
| <i>Urban-rural gminas:</i>           |                 |  |  |  |  |                                      |  |  |  |
| Nasielsk .....                       | 46587,1         | 2030,7   | 1842,5   | 1818,3   | 4615,0   | 20070,1                              | 8571,6                                     | 3314,7   | 788,4  |
| Zakroczym .....                      | 24015,4         | 168,9  | 767,5  | 794,7  | 5048,7   | 6225,1                               | 4586,4                                     | 4155,6   | 324,0  |
| Gminy wiejskie: <i>Rural gminas:</i> |                 |  |  |  |  |                                      |  |  |  |
| Czosnów .....                        | 32303,0         | 6201,1   | 2279,6   | 316,0  | 4209,2   | 11786,8                              | 3420,0                                     | 1107,1   | 393,7  |
| Leoncin .....                        | 14729,2         | 809,6  | 965,6  | 948,5  | 2445,2   | 6179,8                               | 1907,3                                     | 481,9  | 94,9   |
| Pomiechówek .....                    | 27244,6         | 402,0  | 6477,2   | 118,5  | 3707,4   | 8641,5                               | 3524,9                                     | 1625,8   | 651,6  |
| <b>Powiat otwocki</b>                |                 |  |  |  |  |                                      |  |  |  |
| Gminy miejskie: <i>Urban gminas:</i> |                 |  |  |  |  |                                      |  |  |  |
| Józefów .....                        | 112463,8        | 0,5  | 6436,6   | 2856,8   | 8417,9   | 26062,2                              | 5123,2                                     | 51815,8  | 2699,1   |
| Otwock .....                         | 100822,9        | 41,1   | 8948,2   | 1168,6   | 12849,4  | 44648,4                              | 14965,1                                    | 6424,7   | 3025,3   |
| Gmina miejsko-wiejska:               |                 |  |  |  |  |                                      |  |  |  |
| <i>Urban-rural gmina:</i>            |                 |  |  |  |  |                                      |  |  |  |
| Karczew .....                        | 47148,3         | 526,5  | 6664,3   | 1222,8   | 7466,1   | 17180,5                              | 5032,4                                     | 3461,6   | 1468,7   |
| Gminy wiejskie: <i>Rural gminas:</i> |                 |  |  |  |  |                                      |  |  |  |
| Celestynów .....                     | 28409,6         | 1131,9   | 2168,9   | 140,5  | 3707,3   | 14737,3                              | 2706,0                                     | 1324,4   | 786,1  |
| Kolbiel .....                        | 20392,9         | 527,4  | 2235,1   | 22,4   | 2425,4   | 10101,5                              | 2240,1                                     | 934,5  | 390,2  |
| Osieck .....                         | 8541,6          | 129,4  | 312,5  | 88,4   | 1457,8   | 4034,9                               | 1310,1                                     | 299,9  | 333,2  |
| Sobienie-Jeziory .....               | 14130,7         | 830,1  | 1100,8   | 36,5   | 1650,2   | 6389,4                               | 2105,8                                     | 779,6  | 306,7  |
| Wiązowna .....                       | 39184,8         | 38,3   | 4082,4   | 911,3  | 6198,7   | 17694,0                              | 4220,1                                     | 873,5  | 2192,6   |
| <b>Powiat wołomiński</b>             |                 |  |  |  |  |                                      |  |  |  |
| Gminy miejskie: <i>Urban gminas:</i> |                 |  |  |  |  |                                      |  |  |  |
| Kobyłka .....                        | 48168,5         | 0,4  | 3600,8   | 1779,5   | 6718,4   | 21746,5                              | 6644,4                                     | 3892,2   | 1321,2   |
| Marki .....                          | 83363,9         | 787,9  | 7333,6   | 2015,0   | 8500,0   | 40466,4                              | 8695,4                                     | 8416,1   | 1370,0   |
| Ząbki .....                          | 89015,2         | —  | 9800,2   | 4839,7   | 6745,1   | 36053,0                              | 6196,4                                     | 2883,8   | 796,5  |
| Zielonka .....                       | 51566,1         | 0,0  | 4793,9   | 1694,2   | 6489,0   | 22744,7                              | 4675,4                                     | 5239,8   | 1397,9   |
| Gminy miejsko-wiejskie:              |                 |  |  |  |  |                                      |  |  |  |
| <i>Urban-rural gminas:</i>           |                 |  |  |  |  |                                      |  |  |  |
| Radzymin .....                       | 54081,4         | 140,5  | 3958,9   | 847,4  | 6520,9   | 24504,0                              | 8038,3                                     | 4885,3   | 1420,0   |
| Tłuszcz .....                        | 45785,5         | 420,8  | 1521,0   | 643,9  | 4977,5   | 23906,6                              | 7129,4                                     | 1864,0   | 1883,0   |
| Wołomin .....                        | 136831,9        | 11,1   | 15384,8  | 692,1  | 13470,0  | 60813,2                              | 19362,3                                    | 6588,9   | 2636,6   |

TABL. 3 (83). WYDATKI BUDŻETÓW GMIN WEDŁUG DZIAŁÓW W 2012 R. (cd.)  
 EXPENDITURE OF GMINAS BUDGETS BY DIVISION IN 2012 (cont.)

| WYSZCZEGÓLNIENIE<br>SPECIFICATION         | Ogółem<br>Total | W tym Of which   |  |  |  |                                      |  |  |  |
|---|-----------------|--|--|--|--|--------------------------------------|--|--|--|
|   |                 | rolnictwo i<br>łowiectwo<br>agriculture<br>and hunting | transport<br>i łączność<br>transport<br>and commu-<br>nication | gospodarka<br>mieszka-<br>niowa<br>dwelling<br>economy | admini-<br>stracja<br>publiczna<br>public<br>administra-<br>tion | oświata i<br>wychowanie<br>education | pomoc<br>społeczna<br>social<br>assistance | gospodarka<br>komunalna<br>i ochrona<br>środowiska<br>municipal<br>economy<br>and envi-<br>ronmental<br>protection | kultura<br>i ochrona<br>dziedzictwa<br>narodowego<br>culture and<br>national<br>heritage |
| w tys. zł in thous. zł                    |                 |  |  |  |  |                                      |  |  |  |
| <b>PODREGION (SUBREGION)</b>              |                 |  |  |  |  |                                      |  |  |  |
| <b>WARSZAWSKI WSCHODNI (dok.) (cont.)</b> |                 |  |  |  |  |                                      |  |  |  |
| <b>Powiat wołomiński (dok.) (cont.)</b>   |                 |  |  |  |  |                                      |  |  |  |
| Gminy wiejskie: Rural gminas:             |                 |  |  |  |  |                                      |  |  |  |
| Dąbrówka .....                            | 23581,1         | 107,8  | 1202,2   | 247,4  | 2575,2   | 11670,8                              | 3273,4                                     | 2130,3   | 649,8  |
| Jadów .....                               | 36348,0         | 5521,8   | 1931,5   | 46,6   | 2870,7   | 8793,8                               | 3041,6                                     | 12700,7  | 574,3  |
| Klembów .....                             | 28694,8         | 4457,3   | 1731,3   | 256,0  | 2703,5   | 11294,9                              | 3799,0                                     | 1477,5   | 805,5  |
| Poświętne .....                           | 14606,0         | 247,2  | 526,1  | —  | 2268,0   | 7380,1                               | 2655,6                                     | 543,1  | 254,5  |
| Strachówka .....                          | 9530,9          | 414,4  | 527,7  | 53,3   | 1159,1   | 3855,2                               | 1623,6                                     | 223,8  | 84,6   |
| <b>PODREGION (SUBREGION)</b>              |                 |  |  |  |  |                                      |  |  |  |
| <b>WARSZAWSKI ZACHODNI</b>                |                 |  |  |  |  |                                      |  |  |  |
| <b>Powiat grodziski</b>                   |                 |  |  |  |  |                                      |  |  |  |
| Gminy miejskie: Urban gminas:             |                 |  |  |  |  |                                      |  |  |  |
| Milanówek .....                           | 63125,8         | 236,7  | 2696,9   | 2222,7   | 7033,9   | 22017,0                              | 6336,5                                     | 14907,4  | 1479,3   |
| Podkowa Leśna .....                       | 21778,0         | —  | 1592,9   | 503,2  | 3106,1   | 9122,2                               | 1123,2                                     | 2394,5   | 1541,8   |
| Gmina miejsko-wiejska:                    |                 |  |  |  |  |                                      |  |  |  |
| Urban-rural gmina:                        |                 |  |  |  |  |                                      |  |  |  |
| Grodzisk Mazowiecki .....                 | 146317,7        | 79,4   | 13713,7  | 5967,6   | 13216,4  | 54621,9                              | 17410,0                                    | 23832,9  | 4233,2   |
| Gminy wiejskie: Rural gminas:             |                 |  |  |  |  |                                      |  |  |  |
| Baranów .....                             | 18499,7         | 1479,4   | 2340,4   | 232,2  | 2338,3   | 7546,9                               | 1888,5                                     | 678,1  | 318,1  |
| Jaktorów .....                            | 43622,2         | 382,3  | 5789,7   | 1156,5   | 5279,6   | 20593,2                              | 4994,3                                     | 1429,5   | 483,0  |
| Żabia Wola .....                          | 25122,6         | 2167,1   | 2368,1   | 893,0  | 3435,0   | 9396,9                               | 2725,4                                     | 836,6  | 600,0  |
| <b>Powiat grójecki</b>                    |                 |  |  |  |  |                                      |  |  |  |
| Gminy miejsko-wiejskie:                   |                 |  |  |  |  |                                      |  |  |  |
| Urban-rural gminas:                       |                 |  |  |  |  |                                      |  |  |  |
| Grójec .....                              | 65364,5         | 452,6  | 4807,4   | 2845,1   | 7242,9   | 27438,8                              | 8317,2                                     | 5272,0   | 2014,0   |
| Mogielnica .....                          | 32662,7         | 433,7  | 1425,8   | 38,4   | 2740,6   | 10648,3                              | 3164,7                                     | 11069,7  | 761,2  |
| Nowe Miasto nad Pilicą .....              | 19706,5         | 676,3  | 2422,0   | 206,7  | 3200,8   | 7345,4                               | 2857,0                                     | 877,5  | 244,3  |
| Warka .....                               | 49024,4         | 1033,8   | 2778,0   | 1609,3   | 5147,9   | 20012,3                              | 6062,8                                     | 4230,2   | 1048,2   |
| Gminy wiejskie: Rural gminas:             |                 |  |  |  |  |                                      |  |  |  |
| Belsk Duży .....                          | 20895,0         | 364,4  | 1480,2   | 294,8  | 4508,6   | 10094,1                              | 1868,3                                     | 923,7  | 247,6  |
| Błędów .....                              | 21940,3         | 852,7  | 3184,4   | 56,7   | 2782,4   | 9920,3                               | 2196,8                                     | 953,4  | 244,1  |
| Chynów .....                              | 23076,9         | 359,5  | 1049,8   | —  | 3308,2   | 12229,7                              | 3636,6                                     | 1115,2   | 223,0  |
| Goszczyn .....                            | 9621,8          | 521,8  | 406,2  | 176,5  | 1420,4   | 4022,1                               | 1197,9                                     | 164,4  | 97,7   |
| Jasieniec .....                           | 15792,2         | 545,8  | 1241,7   | 1034,9   | 2925,0   | 6357,8                               | 2065,4                                     | 342,3  | 193,0  |
| Pniewy .....                              | 15435,1         | 202,2  | 1324,3   | 208,0  | 2218,8   | 5716,7                               | 1903,8                                     | 361,0  | 163,1  |
| <b>Powiat piaseczyński</b>                |                 |  |  |  |  |                                      |  |  |  |
| Gminy miejsko-wiejskie:                   |                 |  |  |  |  |                                      |  |  |  |
| Urban-rural gminas:                       |                 |  |  |  |  |                                      |  |  |  |
| Góra Kalwaria .....                       | 74781,8         | 175,9  | 2710,6   | 4623,8   | 7232,6   | 31670,9                              | 9506,8                                     | 4759,5   | 2505,1   |
| Konstancin-Jeziorna .....                 | 114146,1        | 4021,4   | 9514,2   | 11885,1  | 10665,3  | 35804,3                              | 7391,0                                     | 13336,5  | 3200,3   |
| Piaseczno .....                           | 272985,2        | 44,4   | 24089,1  | 27614,7  | 20527,0  | 124494,6                             | 17387,2                                    | 19103,2  | 5862,6   |
| Tarczyn .....                             | 40990,3         | 458,2  | 3349,3   | 441,5  | 8905,4   | 12634,2                              | 3073,1                                     | 1931,5   | 5797,6   |
| Gminy wiejskie: Rural gminas:             |                 |  |  |  |  |                                      |  |  |  |
| Lesznów .....                             | 139223,4        | 6412,8   | 16063,1  | 9581,6   | 13068,8  | 62773,8                              | 4874,2                                     | 6054,9   | 3347,4   |
| Prądmów .....                             | 21720,3         | 984,2  | 717,5  | 541,7  | 3330,0   | 11681,6                              | 2544,8                                     | 790,4  | 245,3  |

TABL. 3 (83). WYDATKI BUDŻETÓW GMIN WEDŁUG DZIAŁÓW W 2012 R. (dok.)  
EXPENDITURE OF GMINAS BUDGETS BY DIVISION IN 2012 (cont.)

| WYSZCZEGÓLNIENIE<br>SPECIFICATION         | Ogółem<br>Total | W tym Of which   |  |  |  |                                      |  |  |  |
|---|-----------------|--|--|--|--|--------------------------------------|--|--|--|
|   |                 | rolnictwo i<br>łowiectwo<br>agriculture<br>and hunting | transport<br>i łączność<br>transport<br>and commu-<br>nication | gospodarka<br>mieszka-<br>niowa<br>dwelling<br>economy | admini-<br>stracja<br>publiczna<br>public<br>administra-<br>tion | oświata i<br>wychowanie<br>education | pomoc<br>spoleczna<br>social<br>assistance | gospodarka<br>komunalna<br>i ochrona<br>środowiska<br>municipal<br>economy<br>and envi-<br>ronmental<br>protection | kultura<br>i ochrona<br>dziedzictwa<br>narodowego<br>culture and<br>national<br>heritage |
|   |                 | w tys. zł in thous. zł                                 |  |  |  |                                      |  |  |  |
| <b>PODREGION (SUBREGION)</b>              |                 |  |  |  |  |                                      |  |  |  |
| <b>WARSZAWSKI ZACHODNI (dok.) (cont.)</b> |                 |  |  |  |  |                                      |  |  |  |
| <b>Powiat pruszkowski</b>                 |                 |  |  |  |  |                                      |  |  |  |
| Gminy miejskie: <i>Urban gminas:</i>      |                 |  |  |  |  |                                      |  |  |  |
| Piastów .....                             | 54095,1         | 0,4  | 4531,5   | 1748,7   | 6226,2   | 27253,0                              | 7348,7                                     | 2676,2   | 1334,8   |
| Pruszków .....                            | 150418,4        | 52,1   | 16547,8  | 5222,4   | 15073,1  | 63266,5                              | 17090,1                                    | 10787,3  | 7456,4   |
| Gmina miejsko-wiejska:                    |                 |  |  |  |  |                                      |  |  |  |
| <i>Urban-rural gmina:</i>                 |                 |  |  |  |  |                                      |  |  |  |
| Brwinów .....                             | 108910,6        | 1288,9   | 5003,3   | 3743,0   | 8040,2   | 26744,0                              | 7840,2                                     | 48023,9  | 1998,1   |
| Gminy wiejskie: <i>Rural gminas:</i>      |                 |  |  |  |  |                                      |  |  |  |
| Michałowice .....                         | 82483,7         | 7859,5   | 12241,9  | 906,4  | 15369,7  | 28705,3                              | 3182,5                                     | 2882,6   | 1796,5   |
| Nadarzyn .....                            | 57264,7         | 255,3  | 2393,5   | 929,5  | 8539,2   | 20523,8                              | 3127,5                                     | 5157,0   | 1872,5   |
| Raszyn .....                              | 84928,5         | 178,2  | 8699,8   | 3013,0   | 8242,8   | 30347,5                              | 4894,8                                     | 12375,1  | 1766,1   |
| <b>Powiat sochaczewski</b>                |                 |  |  |  |  |                                      |  |  |  |
| Gmina miejska: <i>Urban gmina:</i>        |                 |  |  |  |  |                                      |  |  |  |
| Sochaczew .....                           | 100221,2        | 4,8  | 6731,8   | 1804,0   | 10190,9  | 37956,8                              | 16950,2                                    | 6159,6   | 10086,5  |
| Gminy wiejskie: <i>Rural gminas:</i>      |                 |  |  |  |  |                                      |  |  |  |
| Brochów .....                             | 11692,5         | 126,3  | 1049,7   | 57,8   | 1730,7   | 4933,5                               | 2170,8                                     | 819,9  | 244,8  |
| Ilów .....                                | 19830,8         | 595,2  | 2214,3   | 55,1   | 2140,1   | 8914,7                               | 2794,4                                     | 496,6  | 1118,6   |
| Młodzieszyn .....                         | 19030,9         | 197,4  | 2425,5   | 1088,5   | 2468,8   | 6888,3                               | 3066,9                                     | 365,2  | 694,1  |
| Nowa Sucha .....                          | 20998,5         | 1406,4   | 2779,0   | 151,2  | 2437,2   | 9423,3                               | 2125,8                                     | 1551,9   | 343,3  |
| Rybno .....                               | 9200,2          | 390,3  | 482,6  | 10,4   | 1473,0   | 3626,4                               | 1440,0                                     | 130,6  | 235,2  |
| Sochaczew .....                           | 31573,3         | 2068,7   | 3843,7   | 50,1   | 3682,0   | 13349,7                              | 3607,6                                     | 1750,3   | 276,4  |
| Teresin .....                             | 40159,6         | 432,5  | 2402,2   | 678,8  | 3994,2   | 14364,6                              | 3703,3                                     | 4287,4   | 1433,4   |
| <b>Powiat warszawski zachodni</b>         |                 |  |  |  |  |                                      |  |  |  |
| Gminy miejsko-wiejskie:                   |                 |  |  |  |  |                                      |  |  |  |
| <i>Urban-rural gminas:</i>                |                 |  |  |  |  |                                      |  |  |  |
| Błonie .....                              | 78789,6         | 256,5  | 15918,7  | 3668,8   | 7783,6   | 28050,1                              | 7578,2                                     | 3646,7   | 3618,4   |
| Łomianki .....                            | 81504,7         | 15,9   | 10048,1  | 4367,2   | 8505,2   | 26765,1                              | 4674,4                                     | 14356,7  | 2252,9   |
| Ożarów Mazowiecki .....                   | 98380,8         | 181,8  | 14479,2  | 4292,9   | 7767,0   | 31553,1                              | 4984,3                                     | 17705,8  | 1960,4   |
| Gminy wiejskie: <i>Rural gminas:</i>      |                 |  |  |  |  |                                      |  |  |  |
| Izabelin .....                            | 43007,3         | 2,1  | 3754,4   | 705,7  | 5854,7   | 13880,2                              | 2635,7                                     | 9833,2   | 2080,9   |
| Kampinos .....                            | 16389,7         | 326,8  | 1749,2   | 379,4  | 2683,1   | 6612,2                               | 1636,8                                     | 1092,0   | 168,1  |
| Leszno .....                              | 25231,0         | 467,0  | 2041,1   | 389,6  | 3256,6   | 12429,3                              | 2548,6                                     | 1396,9   | 619,3  |
| Stare Babice .....                        | 56058,8         | 55,2   | 6507,0   | 4796,0   | 6987,8   | 20648,1                              | 3539,6                                     | 5224,4   | 710,3  |
| <b>Powiat żyrardowski</b>                 |                 |  |  |  |  |                                      |  |  |  |
| Gmina miejska: <i>Urban gmina:</i>        |                 |  |  |  |  |                                      |  |  |  |
| Żyrardów .....                            | 118971,8        | 0,3  | 11253,7  | 15381,6  | 12154,9  | 36785,4                              | 16418,2                                    | 3339,2   | 3877,0   |
| Gmina miejsko-wiejska:                    |                 |  |  |  |  |                                      |  |  |  |
| <i>Urban-rural gmina:</i>                 |                 |  |  |  |  |                                      |  |  |  |
| Mszczonów .....                           | 46993,9         | 196,8  | 4101,6   | 1403,7   | 4452,8   | 16016,0                              | 5117,8                                     | 4266,2   | 2716,9   |
| Gminy wiejskie: <i>Rural gminas:</i>      |                 |  |  |  |  |                                      |  |  |  |
| Puszcza Mariańska .....                   | 22013,3         | 2341,8   | 2339,1   | 563,9  | 2826,5   | 8766,4                               | 2965,3                                     | 480,7  | 136,6  |
| Radziejowice .....                        | 20845,7         | 6817,7   | 680,9  | 254,1  | 2337,9   | 6905,2                               | 1515,9                                     | 773,2  | 397,7  |
| Wisłitki .....                            | 24528,5         | 4172,3   | 1049,5   | 376,4  | 3046,4   | 9251,9                               | 3666,6                                     | 869,7  | 215,3  |

TABL. 4 (84). DOCHODY I WYDATKI BUDŻETÓW GMIN NA 1 MIESZKAŃCA W 2012 R.  
REVENUE AND EXPENDITURE OF GMINAS BUDGETS PER CAPITA IN 2012

| WYSZCZEGÓLNIENIE<br>SPECIFICATION                                      | Dochody<br>Revenue |   | Wydatki<br>Expenditure |   |
|--|--------------------|---|------------------------|---|
|  | ogółem<br>total    | w tym<br>własne<br>of which<br>own<br>revenue | ogółem<br>total        | w tym<br>bieżące<br>of which<br>current<br>expendi-<br>ture |
|  |                    |   |                        |   |
| <b>OGÓŁEM</b><br>TOTAL   | <b>3105,84</b>     | <b>1529,08</b>                                | <b>3077,55</b>         | <b>2508,14</b>  |
| <b>PODREGION (SUBREGION)<br/>CIECHANOWSKO-PŁOCKI</b>                   |                    |   |                        |   |
| <b>Powiat ciechanowski</b>   |                    |   |                        |   |
| Gmina miejska: <i>Urban gmina:</i>                                     |                    |   |                        |   |
| Ciechanów .....  | 2974,00            | 1670,00                                       | 3190,10                | 2341,53   |
| Gmina miejsko-wiejska:<br><i>Urban-rural gmina:</i>                    |                    |   |                        |   |
| Glinojeck .....  | 5294,36            | 1774,37                                       | 5333,98                | 2695,42   |
| Gminy wiejskie: <i>Rural gminas:</i>                                   |                    |   |                        |   |
| Ciechanów .....  | 3104,06            | 1502,40                                       | 3038,17                | 2205,34   |
| Golymin-Osrodek .....  | 3394,51            | 882,91  | 3278,58                | 2676,97   |
| Grudusk .....  | 4505,73            | 983,32  | 4411,85                | 2916,74   |
| Ojrzeń .....   | 3128,00            | 783,60  | 2827,79                | 2487,94   |
| Opinogóra Górna .....  | 2728,62            | 1172,53                                       | 2588,65                | 2275,76   |
| Regimin .....  | 2907,57            | 1112,06                                       | 2717,33                | 2348,68   |
| Sońsk .....  | 2878,12            | 1093,14                                       | 2598,03                | 2315,68   |
| <b>Powiat gostyński</b>  |                    |   |                        |   |
| Gmina miejska: <i>Urban gmina:</i>                                     |                    |   |                        |   |
| Gostynin .....   | 3058,99            | 1419,46                                       | 2739,46                | 2002,46   |
| Gminy wiejskie: <i>Rural gminas:</i>                                   |                    |   |                        |   |
| Gostynin .....   | 2634,06            | 819,71  | 2580,44                | 2315,74   |
| Pacyna .....   | 2678,02            | 779,06  | 2578,94                | 2383,78   |
| Sanniki .....  | 2774,34            | 802,43  | 2656,81                | 2265,62   |
| Szczawin Kościelny .....   | 2910,49            | 778,88  | 3102,97                | 2536,37   |
| <b>Powiat mławski</b>  |                    |   |                        |   |
| Gmina miejska: <i>Urban gmina:</i>                                     |                    |   |                        |   |
| Mława .....  | 2614,63            | 1608,20                                       | 2500,62                | 2263,95   |
| Gminy wiejskie: <i>Rural gminas:</i>                                   |                    |   |                        |   |
| Dzierzgowo .....   | 3313,30            | 665,57  | 3410,23                | 2938,63   |
| Lipowiec Kościelny .....   | 2824,77            | 477,98  | 2881,73                | 2439,63   |
| Radzanów .....   | 3293,85            | 887,48  | 3458,00                | 2809,84   |
| Strzegowo .....  | 3782,10            | 1152,64                                       | 3641,58                | 2300,49   |
| Stupsk .....   | 2708,89            | 616,30  | 2525,81                | 2293,77   |
| Szreńsk .....  | 2870,25            | 598,78  | 3378,54                | 2767,08   |
| Szydłowo .....   | 2734,06            | 724,76  | 2757,49                | 2308,22   |
| Wieczfnia Kościelna .....  | 3799,37            | 1565,56                                       | 4303,36                | 3345,30   |
| Wiśniewo .....   | 2891,05            | 774,92  | 2971,98                | 2388,55   |
| <b>PODREGION (SUBREGION)<br/>CIECHANOWSKO-PŁOCKI<br/>(cd.) (cont.)</b> |                    |   |                        |   |
| <b>Powiat płocki</b>   |                    |   |                        |   |
| Gminy miejsko-wiejskie:<br><i>Urban-rural gminas:</i>                  |                    |   |                        |   |
| Drobin .....   | 3627,86            | 808,16  | 3353,90                | 2653,93   |
| Gąbin .....  | 3193,84            | 1059,93                                       | 3397,17                | 2476,06   |
| Wyszogród .....  | 3015,31            | 967,34  | 3410,49                | 2696,63   |
| Gminy wiejskie: <i>Rural gminas:</i>                                   |                    |   |                        |   |
| Bielsk .....   | 2681,43            | 989,15  | 2847,18                | 2464,67   |
| Bodzanów .....   | 3003,73            | 925,18  | 2960,82                | 2374,28   |
| Brudzeń Duży .....   | 2733,62            | 698,26  | 2741,91                | 2392,29   |
| Bulkowo .....  | 3085,22            | 741,87  | 3083,99                | 2729,33   |
| Łąck .....   | 2951,38            | 1597,29                                       | 3171,99                | 2667,30   |
| Mała Wieś .....  | 2736,45            | 758,27  | 2649,51                | 2532,06   |
| Nowy Duninów .....   | 2926,01            | 1013,82                                       | 2854,07                | 2655,95   |
| Radzanowo .....  | 2802,81            | 1227,17                                       | 2671,07                | 2102,85   |
| Ślubice .....  | 3995,71            | 775,87  | 3902,20                | 2684,46   |
| Ślupno .....   | 5214,70            | 3742,35                                       | 5217,29                | 3807,73   |
| Stara Biała .....  | 3412,52            | 1976,05                                       | 3093,07                | 2709,44   |
| Staroźreby .....   | 4019,58            | 896,23  | 4623,76                | 2844,65   |
| <b>Powiat płocki</b>   |                    |   |                        |   |
| Gminy miejskie: <i>Urban gminas:</i>                                   |                    |   |                        |   |
| Płońsk .....   | 2739,25            | 1734,12                                       | 2468,80                | 2339,53   |
| Raciąż .....   | 3370,75            | 1081,15                                       | 3423,50                | 2998,85   |
| Gminy wiejskie: <i>Rural gminas:</i>                                   |                    |   |                        |   |
| Baboszewo .....  | 3422,04            | 1393,24                                       | 2976,12                | 2581,98   |
| Czerwińsk nad Wisłą .....  | 3003,04            | 786,21  | 2940,49                | 2290,34   |
| Dzierżążnia .....  | 2624,31            | 700,10  | 2500,41                | 2173,36   |
| Joniec .....   | 2421,25            | 896,79  | 2313,47                | 2225,10   |
| Naruszewo .....  | 2945,23            | 832,26  | 2622,95                | 2410,27   |
| Nowe Miasto .....  | 2717,59            | 921,43  | 2522,74                | 2330,32   |
| Płońsk .....   | 2884,22            | 1074,69                                       | 3012,93                | 2383,83   |
| Raciąż .....   | 2789,71            | 897,77  | 2487,99                | 2190,97   |
| Sochocin .....   | 2561,31            | 836,86  | 2440,20                | 2403,20   |
| Zaluski .....  | 3132,38            | 1352,88                                       | 3060,98                | 2770,54   |

TABL. 4 (84). DOCHODY I WYDATKI BUDŻETÓW GMIN NA 1 MIESZKAŃCA W 2012 R. (cd.)  
REVENUE AND EXPENDITURE OF GMINAS BUDGETS PER CAPITA IN 2012 (cont.)

| WYSZCZEGÓLNIENIE<br>SPECIFICATION                                       | Dochody<br>Revenue |   | Wydatki<br>Expenditure |   |
|---|--------------------|---|------------------------|---|
|   | ogółem<br>total    | w tym<br>własne<br>of which<br>own<br>revenue | ogółem<br>total        | w tym<br>bieżące<br>of which<br>current<br>expendi-<br>ture |
|   |                    |   |                        |   |
| <b>PODREGION (SUBREGION)<br/>CIECHANOWSKO-PŁOCKI<br/>(dok.) (cont.)</b> |                    |   |                        |   |
| <b>Powiat sierpecki</b>   |                    |   |                        |   |
| Gmina miejska: <i>Urban gmina:</i>                                      |                    |   |                        |   |
| Sierpc.....   | 2437,82            | 1418,52                                       | 2392,19                | 2121,70   |
| Gminy wiejskie: <i>Rural gminas:</i>                                    |                    |   |                        |   |
| Gozdowo.....  | 3021,91            | 844,41  | 3086,91                | 2660,05   |
| Mochowo.....  | 3718,51            | 1286,37                                       | 3428,54                | 2926,20   |
| Rościszewo.....   | 3440,62            | 826,71  | 3494,40                | 2732,28   |
| Sierpc.....   | 3086,72            | 1080,28                                       | 3220,81                | 3012,87   |
| Szczutowo.....  | 2941,06            | 647,55  | 2973,10                | 2712,60   |
| Zawidz.....   | 3155,38            | 709,80  | 3051,23                | 2909,66   |
| <b>Powiat żuromiński</b>  |                    |   |                        |   |
| Gminy miejsko-wiejskie:<br><i>Urban-rural gminas:</i>                   |                    |   |                        |   |
| Biezuń.....   | 2817,86            | 772,73  | 3023,48                | 2860,77   |
| Żuromin.....  | 2536,49            | 977,84  | 2530,63                | 2139,08   |
| Gminy wiejskie: <i>Rural gminas:</i>                                    |                    |   |                        |   |
| Kuczborck-Osada.....  | 2860,17            | 587,93  | 2780,58                | 2690,42   |
| Lubowidz.....   | 3327,53            | 1158,17                                       | 2907,44                | 2624,23   |
| Lutocin.....  | 2851,52            | 437,30  | 2721,00                | 2634,23   |
| Siemiątkowo.....  | 3263,91            | 657,25  | 3334,28                | 2562,41   |
| <b>PODREGION (SUBREGION)<br/>OSTROŁĘCKO-SIEDLECKI</b>                   |                    |   |                        |   |
| <b>Powiat łosicki</b>   |                    |   |                        |   |
| Gmina miejsko-wiejska:<br><i>Urban-rural gmina:</i>                     |                    |   |                        |   |
| Łosice.....   | 2402,96            | 1200,93                                       | 2676,74                | 2046,65   |
| Gminy wiejskie: <i>Rural gminas:</i>                                    |                    |   |                        |   |
| Huszelw.....  | 2910,03            | 930,80  | 2500,99                | 2271,04   |
| Olszanka.....   | 3283,93            | 842,43  | 3106,14                | 2509,50   |
| Platerów.....   | 3268,56            | 793,22  | 3151,43                | 2293,18   |
| Sarnaki.....  | 3087,69            | 1287,93                                       | 2820,93                | 2610,12   |
| Stara Kornica.....  | 2943,75            | 858,88  | 2820,18                | 2423,30   |
| <b>Powiat makowski</b>  |                    |   |                        |   |
| Gmina miejska: <i>Urban gmina:</i>                                      |                    |   |                        |   |
| Maków Mazowiecki.....   | 2703,76            | 1473,75                                       | 2546,62                | 2264,34   |
| Gmina miejsko-wiejska:<br><i>Urban-rural gmina:</i>                     |                    |   |                        |   |
| Różan.....  | 4703,44            | 3152,55                                       | 5167,39                | 3628,42   |
| <b>PODREGION (SUBREGION)<br/>OSTROŁĘCKO-SIEDLECKI<br/>(cd.) (cont.)</b> |                    |   |                        |   |
| <b>Powiat makowski (dok.) (cont.)</b>                                   |                    |   |                        |   |
| Gminy wiejskie: <i>Rural gminas:</i>                                    |                    |   |                        |   |
| Czerwonka.....  | 3094,83            | 1250,90                                       | 3291,60                | 2908,95   |
| Karniewo.....   | 2810,42            | 714,32  | 2693,50                | 2607,34   |
| Krasnosielc.....  | 3037,66            | 645,40  | 2878,87                | 2690,08   |
| Młynarze.....   | 3102,70            | 1139,34                                       | 3281,91                | 2813,99   |
| Płoniawy-Bramura.....   | 3695,87            | 992,45  | 3810,32                | 2654,99   |
| Rzewnie.....  | 2923,69            | 1058,33                                       | 2923,75                | 2847,17   |
| Sypniewo.....   | 2960,64            | 811,03  | 3025,55                | 2589,65   |
| Szelków.....  | 3182,49            | 790,17  | 2593,54                | 2154,18   |
| <b>Powiat ostrołęcki</b>  |                    |   |                        |   |
| Gmina miejsko-wiejska:<br><i>Urban-rural gmina:</i>                     |                    |   |                        |   |
| Myszyniec.....  | 4449,57            | 658,52  | 4228,93                | 3235,06   |
| Gminy wiejskie: <i>Rural gminas:</i>                                    |                    |   |                        |   |
| Baranowo.....   | 3619,35            | 880,26  | 3116,41                | 2271,11   |
| Czarnia.....  | 3366,17            | 850,24  | 3428,55                | 2690,00   |
| Czerwin.....  | 2879,30            | 1227,70                                       | 3255,01                | 2507,27   |
| Goworowo.....   | 3114,46            | 684,01  | 3002,15                | 2443,17   |
| Kadzidło.....   | 3528,99            | 572,37  | 3805,10                | 2631,76   |
| Leślis.....   | 3129,84            | 893,88  | 3054,75                | 2239,04   |
| Łyse.....   | 3034,50            | 1021,00                                       | 3112,90                | 2721,66   |
| Olszewo-Borki.....  | 3120,41            | 933,86  | 3216,60                | 2457,29   |
| Rzekuń.....   | 5424,97            | 4147,65                                       | 3371,74                | 2163,81   |
| Troszyn.....  | 3183,13            | 910,55  | 4005,05                | 2349,54   |
| <b>Powiat ostrowski</b>   |                    |   |                        |   |
| Gmina miejska: <i>Urban gmina:</i>                                      |                    |   |                        |   |
| Ostrów Mazowiecka.....  | 2671,65            | 1503,83                                       | 2656,07                | 2323,34   |
| Gmina miejsko-wiejska:<br><i>Urban-rural gmina:</i>                     |                    |   |                        |   |
| Brok.....   | 2680,90            | 999,17  | 2732,88                | 2191,69   |
| Gminy wiejskie: <i>Rural gminas:</i>                                    |                    |   |                        |   |
| Andrzejewo.....   | 3126,05            | 835,60  | 3066,94                | 2601,67   |
| Boguty-Pianki.....  | 2970,32            | 610,73  | 3099,17                | 2444,65   |
| Malkinia Góra.....  | 2861,02            | 1121,20                                       | 2869,36                | 2364,89   |
| Nur.....  | 2950,81            | 849,15  | 3137,60                | 2587,58   |
| Ostrów Mazowiecka.....  | 2845,22            | 811,48  | 2922,87                | 2399,44   |
| Stary Lubotyń.....  | 3296,89            | 1124,26                                       | 3036,98                | 2486,78   |
| Szulborze Wielkie.....  | 2976,46            | 611,94  | 3095,20                | 2508,34   |
| Wąsewo.....   | 2955,02            | 796,16  | 3114,65                | 2475,01   |
| Zareby Kościelne.....   | 3307,50            | 785,28  | 3174,05                | 2545,38   |

TABL. 4 (84). DOCHODY I WYDATKI BUDŻETÓW GMIN NA 1 MIESZKAŃCA W 2012 R. (cd.)  
 REVENUE AND EXPENDITURE OF GMINAS BUDGETS PER CAPITA IN 2012 (cont.)

| WYSZCZEGÓLNIENIE<br>SPECIFICATION  | Dochody<br>Revenue |   | Wydatki<br>Expenditure |   |
|--|--------------------|---|------------------------|---|
|  | ogółem<br>total    | w tym<br>własne<br>of which<br>own<br>revenue | ogółem<br>total        | w tym<br>bieżące<br>of which<br>current<br>expendi-<br>ture |
|  |                    |   |                        |   |
| <b>PODREGION (SUBREGION)<br/>OSTROŁĘCKO-SIEDLECKI<br/>(cd.) (cont.)</b>  |                    |   |                        |   |
| <b>Powiat przasnyski</b>   |                    |   |                        |   |
| Gmina miejska: <i>Urban gmina:</i>                                       |                    |   |                        |   |
| Przasnysz .....  | 2986,97            | 1413,49                                       | 3203,93                | 2382,60   |
| Gmina miejsko-wiejska:<br><i>Urban-rural gmina:</i>                      |                    |   |                        |   |
| Chorzele .....   | 3350,08            | 690,19  | 3423,22                | 2725,84   |
| Gminy wiejskie: <i>Rural gminas:</i>                                     |                    |   |                        |   |
| Czernice Borowe .....  | 5002,60            | 908,34  | 4909,50                | 2730,58   |
| Jednorzec .....  | 3770,44            | 956,45  | 3877,84                | 2966,08   |
| Krasne .....   | 3856,15            | 1345,14                                       | 3833,95                | 2598,93   |
| Krzynowłoga Mała .....   | 4039,10            | 1054,70                                       | 3804,15                | 3103,42   |
| Przasnysz .....  | 3107,31            | 689,69  | 3148,40                | 2219,27   |
| <b>Powiat pułtuski</b>   |                    |   |                        |   |
| Gmina miejsko-wiejska:<br><i>Urban-rural gmina:</i>                      |                    |   |                        |   |
| Pułtusk .....  | 2828,43            | 1389,52                                       | 2913,83                | 2465,06   |
| Gminy wiejskie: <i>Rural gminas:</i>                                     |                    |   |                        |   |
| Gzy .....  | 2649,43            | 672,33  | 2526,94                | 2414,45   |
| Obryte .....   | 2868,17            | 781,50  | 2871,26                | 2751,15   |
| Pokrzywnica .....  | 2841,91            | 890,29  | 2703,89                | 2460,30   |
| Świercze .....   | 3270,06            | 1086,04                                       | 3613,14                | 2648,38   |
| Winnica .....  | 3505,89            | 907,07  | 3118,98                | 2920,54   |
| Zatory .....   | 2937,15            | 770,41  | 3138,47                | 2661,27   |
| <b>Powiat siedlecki</b>  |                    |   |                        |   |
| Gmina miejsko-wiejska:<br><i>Urban-rural gmina:</i>                      |                    |   |                        |   |
| Mordy .....  | 2728,01            | 764,07  | 2520,39                | 2326,48   |
| Gminy wiejskie: <i>Rural gminas:</i>                                     |                    |   |                        |   |
| Domarice .....   | 3171,34            | 726,88  | 3079,11                | 2693,49   |
| Korczew .....  | 3344,69            | 782,88  | 3197,89                | 2214,86   |
| Kotuń .....  | 2897,82            | 841,03  | 2878,60                | 2412,77   |
| Mokobody .....   | 3455,26            | 825,14  | 3525,88                | 2306,42   |
| Paprotnia .....  | 3157,03            | 651,25  | 3159,73                | 2607,41   |
| Przesmyki .....  | 3275,13            | 825,00  | 3156,33                | 2321,55   |
| Siedlce .....  | 2358,15            | 1161,06                                       | 2514,81                | 2068,49   |
| Skórzec .....  | 2508,36            | 593,40  | 2744,68                | 2141,17   |
| Suchożebrzy .....  | 3469,51            | 1153,87                                       | 2960,02                | 2217,29   |
| Wiśniew .....  | 2961,72            | 1070,58                                       | 2863,17                | 2237,76   |
| Wodynie .....  | 2997,63            | 722,69  | 2835,54                | 2649,41   |
| Zbuczyn .....  | 3238,43            | 693,89  | 3006,04                | 2657,08   |
| <b>PODREGION (SUBREGION)<br/>OSTROŁĘCKO-SIEDLECKI<br/>(dok.) (cont.)</b> |                    |   |                        |   |
| <b>Powiat sokolowski</b>   |                    |   |                        |   |
| Gmina miejska: <i>Urban gmina:</i>                                       |                    |   |                        |   |
| Sokolów Podlaski .....   | 2844,91            | 1771,91                                       | 2835,25                | 2660,84   |
| Gmina miejsko-wiejska:<br><i>Urban-rural gmina:</i>                      |                    |   |                        |   |
| Kosów Lacki .....  | 3102,45            | 1399,39                                       | 2804,75                | 2262,24   |
| Gminy wiejskie: <i>Rural gminas:</i>                                     |                    |   |                        |   |
| Bielany .....  | 2829,85            | 819,88  | 2707,97                | 2490,51   |
| Ceranów .....  | 3053,83            | 779,59  | 3181,96                | 2634,89   |
| Jabłonna Lacka .....   | 2842,32            | 974,18  | 3003,03                | 2451,32   |
| Repki .....  | 3408,62            | 1229,30                                       | 3237,67                | 2252,56   |
| Sabnie .....   | 3349,64            | 989,05  | 3394,58                | 2295,59   |
| Sokolów Podlaski .....   | 2514,01            | 1014,57                                       | 2591,60                | 2349,05   |
| Sterdyń .....  | 2613,52            | 908,75  | 2425,43                | 2190,95   |
| <b>Powiat węgrowski</b>  |                    |   |                        |   |
| Gmina miejska: <i>Urban gmina:</i>                                       |                    |   |                        |   |
| Węgrów .....   | 3186,88            | 1976,04                                       | 2953,79                | 2502,54   |
| Gmina miejsko-wiejska:<br><i>Urban-rural gmina:</i>                      |                    |   |                        |   |
| Łochów .....   | 3694,83            | 1150,44                                       | 3843,11                | 2440,76   |
| Gminy wiejskie: <i>Rural gminas:</i>                                     |                    |   |                        |   |
| Grębków .....  | 2740,56            | 721,79  | 2646,36                | 2466,31   |
| Korytnica .....  | 3075,15            | 1223,88                                       | 2846,07                | 2336,33   |
| Liw .....  | 2770,39            | 943,17  | 2802,94                | 2324,56   |
| Miedzna .....  | 2525,88            | 763,18  | 2626,98                | 2445,29   |
| Sadowne .....  | 3159,20            | 942,63  | 2993,59                | 2452,27   |
| Stoczek .....  | 3137,23            | 830,95  | 3063,24                | 2912,82   |
| Wierzbno .....   | 2437,20            | 845,45  | 2354,73                | 2298,25   |
| <b>Powiat wyszkowski</b>   |                    |   |                        |   |
| Gmina miejsko-wiejska:<br><i>Urban-rural gmina:</i>                      |                    |   |                        |   |
| Wyszków .....  | 2691,53            | 1594,57                                       | 2483,80                | 2007,07   |
| Gminy wiejskie: <i>Rural gminas:</i>                                     |                    |   |                        |   |
| Brańszczyk .....   | 3359,07            | 884,27  | 3793,48                | 2313,16   |
| Długosiodło .....  | 3520,58            | 856,74  | 3081,25                | 2705,38   |
| Rząśnik .....  | 2989,09            | 783,58  | 2965,60                | 2695,46   |
| Somianka .....   | 3713,03            | 942,33  | 3227,10                | 2664,34   |
| Zabrodzie .....  | 3469,63            | 798,85  | 3176,97                | 2920,86   |

TABL. 4 (84). DOCHODY I WYDATKI BUDŻETÓW GMIN NA 1 MIESZKAŃCA W 2012 R. (cd.)  
REVENUE AND EXPENDITURE OF GMINAS BUDGETS PER CAPITA IN 2012 (cont.)

| WYSZCZEGÓLNIENIE<br>SPECIFICATION                        | Dochody<br>Revenue |   | Wydatki<br>Expenditure |   |
|--|--------------------|---|------------------------|---|
|  | ogółem<br>total    | w tym<br>własne<br>of which<br>own<br>revenue | ogółem<br>total        | w tym<br>bieżące<br>of which<br>current<br>expendi-<br>ture |
|  |                    |   |                        |   |
| <b>PODREGION (SUBREGION)<br/>RADOMSKI</b>                |                    |   |                        |   |
| <b>Powiat białobrzegi</b>                                |                    |   |                        |   |
| Gminy miejsko-wiejskie:<br><i>Urban-rural gminas:</i>    |                    |   |                        |   |
| Białobrzegi .....  | 2690,14            | 1398,10                                       | 2600,76                | 2170,97   |
| Wyśmierzyce .....  | 3347,55            | 737,90  | 2933,17                | 2471,23   |
| Gminy wiejskie: <i>Rural gminas:</i>                     |                    |   |                        |   |
| Promna .....   | 2697,87            | 840,66  | 2506,92                | 2021,71   |
| Radzanów .....   | 3472,49            | 499,29  | 3316,92                | 3043,86   |
| Stara Błotnica .....                                     | 3645,26            | 815,03  | 3918,96                | 2541,21   |
| Stromiec .....   | 4661,32            | 878,22  | 5121,26                | 2462,19   |
| <b>Powiat kozienicki</b>                                 |                    |   |                        |   |
| Gmina miejsko-wiejska:<br><i>Urban-rural gmina:</i>      |                    |   |                        |   |
| Kozienice .....  | 4034,20            | 2845,45                                       | 4453,58                | 3512,16   |
| Gminy wiejskie: <i>Rural gminas:</i>                     |                    |   |                        |   |
| Garbatka-Letnisko .....                                  | 2762,25            | 1009,02                                       | 2964,27                | 2211,94   |
| Głowaczów .....  | 2904,16            | 857,65  | 2977,41                | 2584,16   |
| Gniewoszków .....  | 3242,20            | 929,31  | 2757,03                | 2448,88   |
| Grabów nad Pilicą .....                                  | 2798,84            | 897,30  | 2848,18                | 2534,35   |
| Magnuszew .....  | 3098,90            | 1003,93                                       | 2708,87                | 2429,42   |
| Sieciechów .....   | 2729,35            | 1022,30                                       | 2521,17                | 2452,86   |
| <b>Powiat lipski</b>                                     |                    |   |                        |   |
| Gmina miejsko-wiejska:<br><i>Urban-rural gmina:</i>      |                    |   |                        |   |
| Lipisko .....  | 2380,18            | 1174,98                                       | 2292,49                | 2165,43   |
| Gminy wiejskie: <i>Rural gminas:</i>                     |                    |   |                        |   |
| Chotcza .....  | 3023,18            | 502,81  | 3247,32                | 2552,30   |
| Ciepielów .....  | 2993,52            | 682,79  | 2966,62                | 2432,84   |
| Rzeczniów .....  | 2706,66            | 506,39  | 2763,36                | 2460,85   |
| Sienno .....   | 2817,87            | 544,53  | 2708,59                | 2536,08   |
| Solec nad Wisłą .....                                    | 2374,95            | 544,12  | 2253,19                | 2159,55   |
| <b>Powiat przysuski</b>                                  |                    |   |                        |   |
| Gmina miejsko-wiejska:<br><i>Urban-rural gmina:</i>      |                    |   |                        |   |
| Przysucha .....  | 2303,61            | 1128,52                                       | 2196,37                | 1982,75   |
| Gminy wiejskie: <i>Rural gminas:</i>                     |                    |   |                        |   |
| Borkowice .....  | 3408,22            | 515,43  | 3109,42                | 2461,84   |
| Gielniów .....   | 2530,41            | 603,86  | 2435,80                | 2235,20   |
| Kłwów .....  | 4145,25            | 546,96  | 4256,64                | 2607,61   |
| Odrzywół .....   | 2859,23            | 647,53  | 2746,96                | 2403,09   |
| Potworów .....   | 3011,56            | 539,86  | 3010,99                | 2702,62   |
| Rusinów .....  | 3646,03            | 701,65  | 2826,23                | 2489,48   |
| Wieniawa .....   | 2955,07            | 675,79  | 2767,27                | 2325,98   |
| <b>PODREGION (SUBREGION)<br/>RADOMSKI (dok.) (cont.)</b> |                    |   |                        |   |
| <b>Powiat radomski</b>                                   |                    |   |                        |   |
| Gmina miejska: <i>Urban gmina:</i>                       |                    |   |                        |   |
| Pionki .....   | 2317,49            | 1208,11                                       | 2347,88                | 2214,32   |
| Gminy miejsko-wiejskie:<br><i>Urban-rural gminas:</i>    |                    |   |                        |   |
| Ilża .....   | 2285,78            | 749,40  | 2304,34                | 2055,40   |
| Skaryszew .....  | 2549,02            | 651,97  | 2409,02                | 2289,85   |
| Gminy wiejskie: <i>Rural gminas:</i>                     |                    |   |                        |   |
| Gózd .....   | 2831,29            | 536,76  | 2784,88                | 2481,38   |
| Jastrzębia .....   | 3296,13            | 621,06  | 2784,61                | 2668,10   |
| Jedlińsk .....   | 2724,66            | 944,33  | 2673,14                | 2163,58   |
| Jedlnia-Letnisko .....                                   | 2524,23            | 898,52  | 2505,65                | 2202,21   |
| Kowala .....   | 2814,87            | 732,02  | 2510,43                | 2241,63   |
| Pionki .....   | 2698,80            | 736,31  | 2557,57                | 2297,48   |
| Przytyk .....  | 3102,22            | 534,95  | 2779,67                | 2483,25   |
| Wierzbica .....  | 3133,68            | 1152,92                                       | 3005,64                | 2933,38   |
| Wolanów .....  | 2838,46            | 636,04  | 3086,70                | 2385,42   |
| Zakrzew .....  | 2570,43            | 675,97  | 2509,64                | 2133,84   |
| <b>Powiat szydlowiecki</b>                               |                    |   |                        |   |
| Gmina miejsko-wiejska:<br><i>Urban-rural gmina:</i>      |                    |   |                        |   |
| Szydłowiec .....   | 3042,47            | 897,25  | 3106,78                | 2411,92   |
| Gminy wiejskie: <i>Rural gminas:</i>                     |                    |   |                        |   |
| Chlewiska .....  | 2799,20            | 549,69  | 2857,76                | 2564,73   |
| Jastrząb .....   | 2766,74            | 619,29  | 2783,60                | 2621,74   |
| Mirów .....  | 2913,63            | 399,63  | 2687,30                | 2671,12   |
| Orońsko .....  | 3247,74            | 928,13  | 2907,99                | 2578,38   |
| <b>Powiat zwoleński</b>                                  |                    |   |                        |   |
| Gmina miejsko-wiejska:<br><i>Urban-rural gmina:</i>      |                    |   |                        |   |
| Zwoleń .....   | 2513,48            | 1065,29                                       | 2391,02                | 2150,43   |
| Gminy wiejskie: <i>Rural gminas:</i>                     |                    |   |                        |   |
| Kazanów .....  | 2936,49            | 506,61  | 2803,92                | 2677,59   |
| Policzna .....   | 2734,52            | 757,58  | 2538,28                | 2269,67   |
| Przyłęk .....  | 2926,14            | 549,51  | 2792,50                | 2504,46   |
| Tczów .....  | 3016,06            | 606,59  | 2900,93                | 2525,36   |
| <b>PODREGION (SUBREGION)<br/>WARSZAWSKI WSCHODNI</b>     |                    |   |                        |   |
| <b>Powiat garwoliński</b>                                |                    |   |                        |   |
| Gminy miejskie: <i>Urban gminas:</i>                     |                    |   |                        |   |
| Garwolin .....   | 2763,94            | 1672,79                                       | 3207,47                | 2414,01   |
| Łaskarzew .....  | 3137,00            | 1013,66                                       | 3246,32                | 2825,48   |

TABL. 4 (84). DOCHODY I WYDATKI BUDŻETÓW GMIN NA 1 MIESZKAŃCA W 2012 R. (cd.)  
REVENUE AND EXPENDITURE OF GMINAS BUDGETS PER CAPITA IN 2012 (cont.)

| WYSZCZEGÓLNIENIE<br>SPECIFICATION                                       | Dochody<br>Revenue |   | Wydatki<br>Expenditure |   |
|---|--------------------|---|------------------------|---|
|   | ogółem<br>total    | w tym<br>własne<br>of which<br>own<br>revenue | ogółem<br>total        | w tym<br>bieżące<br>of which<br>current<br>expendi-<br>ture |
|   |                    |   |                        |   |
| <b>PODREGION (SUBREGION)<br/>WARSZAWSKI WSCHODNI<br/>(cd.) (cont.)</b>  |                    |   |                        |   |
| <b>Powiat garwoliński (dok.) (cont.)</b>                                |                    |   |                        |   |
| Gminy miejsko-wiejskie:<br><i>Urban-rural gminas:</i>                   |                    |   |                        |   |
| Piława .....  | 2541,10            | 1124,19                                       | 2627,63                | 2224,57   |
| Żelechów .....  | 2908,73            | 978,07  | 2948,78                | 2342,00   |
| Gminy wiejskie: <i>Rural gminas:</i>                                    |                    |   |                        |   |
| Borowie .....   | 3869,40            | 1008,44                                       | 3534,17                | 2368,14   |
| Garwolin .....  | 2305,75            | 1076,95                                       | 2432,21                | 1802,76   |
| Górzno .....  | 3143,83            | 693,74  | 2573,11                | 2270,80   |
| Laskarzew .....   | 2550,62            | 605,79  | 2440,72                | 2387,26   |
| Maciejowice .....   | 3096,34            | 911,37  | 3512,17                | 2621,91   |
| Miastków Kościelny .....  | 3164,87            | 844,97  | 2807,15                | 2456,61   |
| Parysów .....   | 2831,77            | 510,83  | 3013,00                | 2388,78   |
| Sobolew .....   | 2862,29            | 659,04  | 2566,90                | 2222,51   |
| Trojanów .....  | 2479,87            | 553,85  | 2366,86                | 2213,80   |
| Wilga .....   | 2520,33            | 961,37  | 2241,06                | 2071,57   |
| <b>Powiat legionowski</b>   |                    |   |                        |   |
| Gmina miejska: <i>Urban gmina:</i>                                      |                    |   |                        |   |
| Legionowo .....   | 2838,48            | 1897,74                                       | 2794,59                | 2498,13   |
| Gmina miejsko-wiejska:<br><i>Urban-rural gmina:</i>                     |                    |   |                        |   |
| Serock .....  | 3219,69            | 1932,75                                       | 3193,35                | 2639,14   |
| Gminy wiejskie: <i>Rural gminas:</i>                                    |                    |   |                        |   |
| Jabłonna .....  | 2814,52            | 1912,51                                       | 2386,63                | 2270,13   |
| Nieporęt .....  | 3784,31            | 2544,58                                       | 3656,79                | 3083,43   |
| Wieliszew .....   | 3732,82            | 2424,28                                       | 3629,79                | 3294,32   |
| <b>Powiat miński</b>  |                    |   |                        |   |
| Gminy miejskie: <i>Urban gminas:</i>                                    |                    |   |                        |   |
| Mińsk Mazowiecki .....  | 2615,36            | 1738,71                                       | 2769,75                | 2292,80   |
| Sulejów .....   | 2870,43            | 1877,91                                       | 2656,08                | 2331,17   |
| Gminy miejsko-wiejskie:<br><i>Urban-rural gminas:</i>                   |                    |   |                        |   |
| Halinów .....   | 2525,82            | 1347,69                                       | 2738,92                | 2191,30   |
| Kaluszyn .....  | 2450,62            | 921,27  | 2945,18                | 2250,67   |
| Gminy wiejskie: <i>Rural gminas:</i>                                    |                    |   |                        |   |
| Ceglów .....  | 2747,13            | 1263,95                                       | 3070,37                | 2274,17   |
| Dębe Wielkie .....  | 2251,43            | 959,18  | 2348,33                | 1898,18   |
| Dobre .....   | 2665,20            | 1219,81                                       | 2671,76                | 2517,41   |
| Jakubów .....   | 2434,30            | 798,79  | 2711,87                | 2295,96   |
| Łatowicz .....  | 3417,57            | 890,46  | 3051,29                | 2349,46   |
| Mińsk Mazowiecki .....  | 2579,89            | 1562,19                                       | 2522,98                | 1988,36   |
| Mrozy .....   | 3661,66            | 1056,27                                       | 4066,88                | 2624,74   |
| Siennica .....  | 2953,49            | 1268,30                                       | 3051,17                | 2322,20   |
| Stanisławów .....   | 2737,03            | 969,54  | 2699,95                | 2515,67   |
| <b>PODREGION (SUBREGION)<br/>WARSZAWSKI WSCHODNI<br/>(dok.) (cont.)</b> |                    |   |                        |   |
| <b>Powiat nowodorski</b>  |                    |   |                        |   |
| Gmina miejska: <i>Urban gmina:</i>                                      |                    |   |                        |   |
| Nowy Dwór Mazowiecki .....  | 3519,02            | 2492,02                                       | 3604,70                | 3163,36   |
| Gminy miejsko-wiejskie:<br><i>Urban-rural gminas:</i>                   |                    |   |                        |   |
| Nasielsk .....  | 2450,64            | 946,34  | 2360,40                | 2115,44   |
| Zakroczym .....   | 3528,79            | 1861,84                                       | 3848,01                | 3609,22   |
| Gminy wiejskie: <i>Rural gminas:</i>                                    |                    |   |                        |   |
| Czosnów .....   | 3403,87            | 2198,18                                       | 3392,46                | 2413,54   |
| Leoncin .....   | 3454,29            | 1374,69                                       | 2696,67                | 2288,35   |
| Pomiechówek .....   | 2790,51            | 1566,72                                       | 3039,67                | 2276,12   |
| <b>Powiat otwocki</b>   |                    |   |                        |   |
| Gminy miejskie: <i>Urban gminas:</i>                                    |                    |   |                        |   |
| Józefów .....   | 5379,93            | 2641,69                                       | 5672,25                | 2767,61   |
| Otwock .....  | 2371,73            | 1623,46                                       | 2239,76                | 2169,55   |
| Gmina miejsko-wiejska:<br><i>Urban-rural gmina:</i>                     |                    |   |                        |   |
| Karczew .....   | 2532,15            | 1702,08                                       | 2953,04                | 2357,94   |
| Gminy wiejskie: <i>Rural gminas:</i>                                    |                    |   |                        |   |
| Celestynów .....  | 2534,88            | 1395,45                                       | 2480,76                | 2175,10   |
| Kolbiel .....   | 2564,73            | 1312,49                                       | 2515,47                | 2166,80   |
| Osieck .....  | 2752,11            | 899,11  | 2430,03                | 2282,58   |
| Sobienie-Jeziory .....  | 2661,89            | 849,08  | 2234,10                | 1941,59   |
| Wiązowna .....  | 3505,06            | 2247,31                                       | 3436,06                | 3011,82   |
| <b>Powiat wołomiński</b>  |                    |   |                        |   |
| Gminy miejskie: <i>Urban gminas:</i>                                    |                    |   |                        |   |
| Kobyłka .....   | 2471,31            | 1627,84                                       | 2363,17                | 2152,38   |
| Marki .....   | 2766,36            | 1843,38                                       | 2979,52                | 2394,69   |
| Ząbki .....   | 2812,67            | 1768,64                                       | 2937,89                | 2227,15   |
| Zielonka .....  | 3088,35            | 2164,27                                       | 2962,55                | 2794,93   |
| Gminy miejsko-wiejskie:<br><i>Urban-rural gminas:</i>                   |                    |   |                        |   |
| Radzymin .....  | 2524,77            | 1610,84                                       | 2291,49                | 2082,23   |
| Tłuszcz .....   | 2479,81            | 853,58  | 2358,26                | 2130,17   |
| Wołomin .....   | 2597,09            | 1572,61                                       | 2659,93                | 2272,50   |
| Gminy wiejskie: <i>Rural gminas:</i>                                    |                    |   |                        |   |
| Dąbrówka .....  | 3110,81            | 1085,72                                       | 3064,07                | 2548,06   |
| Jadów .....   | 4814,98            | 1617,34                                       | 4710,73                | 2051,97   |
| Klembów .....   | 2654,21            | 1226,97                                       | 3056,54                | 2352,63   |
| Poświętne .....   | 2471,46            | 501,58  | 2413,42                | 2281,80   |
| Strachówka .....  | 3410,32            | 796,98  | 3315,10                | 2512,33   |

TABL. 4 (84). DOCHODY I WYDATKI BUDŻETÓW GMIN NA 1 MIESZKAŃCA W 2012 R. (dok.)  
REVENUE AND EXPENDITURE OF GMINAS BUDGETS PER CAPITA IN 2012 (cont.)

| WYSZCZEGÓLNIENIE<br>SPECIFICATION                                       | Dochody<br>Revenue |   | Wydatki<br>Expenditure |   |
|---|--------------------|---|------------------------|---|
|   | ogółem<br>total    | w tym<br>własne<br>of which<br>own<br>revenue | ogółem<br>total        | w tym<br>bieżące<br>of which<br>current<br>expendi-<br>ture |
|   |                    |   |                        |   |
| <b>PODREGION (SUBREGION)<br/>WARSZAWSKI ZACHODNI</b>                    |                    |   |                        |   |
| <b>Powiat grodziski</b>   |                    |   |                        |   |
| Gminy miejskie: <i>Urban gminas:</i>                                    |                    |   |                        |   |
| Milanówek .....   | 3943,10            | 2507,59                                       | 3864,69                | 2791,25   |
| Podkowa Leśna .....   | 5624,57            | 4145,35                                       | 5541,47                | 4780,33   |
| Gmina miejsko-wiejska:<br><i>Urban-rural gmina:</i>                     |                    |   |                        |   |
| Grodzisk Mazowiecki .....   | 3382,70            | 2170,61                                       | 3400,84                | 2429,82   |
| Gminy wiejskie: <i>Rural gminas:</i>                                    |                    |   |                        |   |
| Baranów .....   | 3715,51            | 2225,19                                       | 3688,14                | 2888,72   |
| Jaktorów .....  | 3792,75            | 2237,56                                       | 3951,28                | 2992,37   |
| Żabia Wola .....  | 3545,98            | 2172,67                                       | 3318,70                | 2661,82   |
| <b>Powiat grójcecki</b>   |                    |   |                        |   |
| Gminy miejsko-wiejskie:<br><i>Urban-rural gminas:</i>                   |                    |   |                        |   |
| Grójec .....  | 2726,88            | 1904,42                                       | 2613,22                | 2226,27   |
| Mogielnica .....  | 3726,33            | 1162,47                                       | 3617,94                | 2188,68   |
| Nowe Miasto nad Pilicą .....  | 2350,77            | 1230,27                                       | 2395,34                | 1914,73   |
| Warka .....   | 2713,86            | 1727,94                                       | 2570,89                | 2284,96   |
| Gminy wiejskie: <i>Rural gminas:</i>                                    |                    |   |                        |   |
| Belsk Duży .....  | 3555,19            | 1943,14                                       | 3138,80                | 2481,99   |
| Błędów .....  | 3086,21            | 1108,09                                       | 2825,90                | 2337,02   |
| Chynów .....  | 2513,32            | 1008,54                                       | 2383,00                | 2262,50   |
| Goszczyn .....  | 3274,65            | 824,31  | 3237,49                | 2586,18   |
| Jasieniec .....   | 3107,35            | 1331,10                                       | 2917,45                | 2424,98   |
| Pniewy .....  | 2947,41            | 1313,26                                       | 3296,69                | 2529,81   |
| <b>Powiat piaseczyński</b>  |                    |   |                        |   |
| Gminy miejsko-wiejskie:<br><i>Urban-rural gminas:</i>                   |                    |   |                        |   |
| Góra Kalwaria .....   | 2771,39            | 1739,85                                       | 2915,70                | 2570,12   |
| Konstancin-Jeziorna .....   | 4822,25            | 4046,11                                       | 4596,36                | 3409,93   |
| Piaseczno .....   | 3966,15            | 3056,31                                       | 3677,31                | 3227,83   |
| Tarczyn .....   | 3624,16            | 2305,50                                       | 3672,97                | 2909,82   |
| Gminy wiejskie: <i>Rural gminas:</i>                                    |                    |   |                        |   |
| Lesznówola .....  | 5036,29            | 3602,84                                       | 6377,04                | 4633,05   |
| Prażmów .....   | 2256,55            | 1303,56                                       | 2208,70                | 2175,21   |
| <b>Powiat przyski</b>   |                    |   |                        |   |
| Gminy miejskie: <i>Urban gminas:</i>                                    |                    |   |                        |   |
| Piastów .....   | 2419,25            | 1646,39                                       | 2355,44                | 2192,79   |
| Pruszków .....  | 2713,86            | 2119,12                                       | 2558,61                | 2115,26   |
| Gmina miejsko-wiejska:<br><i>Urban-rural gmina:</i>                     |                    |   |                        |   |
| Brwinów .....   | 4650,39            | 2680,35                                       | 4491,16                | 2515,75   |
| <b>PODREGION (SUBREGION)<br/>WARSZAWSKI ZACHODNI<br/>(dok.) (cont.)</b> |                    |   |                        |   |
| <b>Powiat przuski (dok.)<br/>(cont.)</b>                                |                    |   |                        |   |
| Gminy wiejskie: <i>Rural gminas:</i>                                    |                    |   |                        |   |
| Michałowice .....   | 5064,88            | 3880,02                                       | 4854,55                | 3506,11   |
| Nadarzyn .....  | 5283,67            | 4134,96                                       | 4740,06                | 4158,24   |
| Raszyn .....  | 3516,81            | 2561,97                                       | 4001,34                | 2987,03   |
| <b>Powiat sochaczewski</b>  |                    |   |                        |   |
| Gmina miejska: <i>Urban gmina:</i>                                      |                    |   |                        |   |
| Sochaczew .....   | 2569,94            | 1590,19                                       | 2643,66                | 2257,67   |
| Gminy wiejskie: <i>Rural gminas:</i>                                    |                    |   |                        |   |
| Brochów .....   | 2845,53            | 1243,90                                       | 2717,92                | 2329,46   |
| Ilów .....  | 2902,72            | 922,83  | 3156,76                | 2543,03   |
| Młodzieszyn .....   | 3093,26            | 1058,86                                       | 3410,56                | 2740,51   |
| Nowa Sucha .....  | 2962,64            | 1163,90                                       | 3313,10                | 2413,14   |
| Rybno .....   | 2811,69            | 1066,70                                       | 2661,33                | 2222,01   |
| Sochaczew .....   | 2819,42            | 1673,30                                       | 3187,29                | 2446,29   |
| Teresin .....   | 3330,19            | 1913,05                                       | 3536,11                | 2674,56   |
| <b>Powiat warszawski<br/>zachodni</b>                                   |                    |   |                        |   |
| Gminy miejsko-wiejskie:<br><i>Urban-rural gminas:</i>                   |                    |   |                        |   |
| Blonie .....  | 3706,84            | 2431,93                                       | 3761,92                | 2885,59   |
| Łomianki .....  | 3533,27            | 2785,97                                       | 3336,53                | 2772,04   |
| Ożarów Mazowiecki .....   | 4261,27            | 3478,55                                       | 4508,33                | 3716,45   |
| Gminy wiejskie: <i>Rural gminas:</i>                                    |                    |   |                        |   |
| Izabelin .....  | 4583,72            | 2808,18                                       | 4139,70                | 3366,21   |
| Kampinos .....  | 4228,23            | 2954,17                                       | 3863,67                | 3122,50   |
| Leszno .....  | 2871,02            | 1670,91                                       | 2570,92                | 2476,09   |
| Stare Babice .....  | 3571,46            | 2727,69                                       | 3247,34                | 2893,66   |
| <b>Powiat żyrardowski</b>   |                    |   |                        |   |
| Gmina miejska: <i>Urban gmina:</i>                                      |                    |   |                        |   |
| Żyrardów .....  | 2739,62            | 1777,28                                       | 2870,73                | 2530,57   |
| Gmina miejsko-wiejska:<br><i>Urban-rural gmina:</i>                     |                    |   |                        |   |
| Mszczonów .....   | 4021,02            | 2650,20                                       | 4055,04                | 3355,11   |
| Gminy wiejskie: <i>Rural gminas:</i>                                    |                    |   |                        |   |
| Puszcza Mariańska .....   | 2301,15            | 916,53  | 2615,03                | 2010,31   |
| Radziejowice .....  | 4199,78            | 2440,55                                       | 3961,56                | 2688,36   |
| Wisłitki .....  | 3183,46            | 1085,33                                       | 2475,12                | 2007,76   |

TABL. 5 (85). DOCHODY BUDŻETÓW POWIATÓW I MIAST NA PRAWACH POWIATU WEDŁUG RODZAJÓW W 2012 R.  
REVENUE OF POWIATS BUDGETS AND CITIES WITH POWIAT STATUS BY TYPE IN 2012

| WYSZCZEGÓLNIENIE<br>SPECIFICATION                                 | Ogółem<br>Grand total | Dochody własne<br>Own revenue |   |  |   | Dotacje ogółem<br>Total allocations |  |  | Subwencja ogólna<br>z budżetu państwa<br>General subsidy<br>from the state budget |  |
|---|-----------------------|-------------------------------|---|--|---|-------------------------------------|--|--|---|--|
|   |                       | razem<br>total                | w tym of which  |  |   | razem<br>total                      | w tym dotacje celowe<br>z budżetu państwa<br>of which appropriated<br>allocations from the state<br>budget |  | razem<br>total  | w tym<br>część<br>oświatowa<br>of which<br>educational<br>part |
|   |                       |                               | udział<br>w podatku<br>dochodowym od<br>osób<br>prawnych<br>share in<br>corporate<br>income tax | udział<br>w podatku<br>dochodowym od<br>osób<br>fizycznych<br>share in<br>personal<br>income tax | dochody<br>z majątku<br>revenue<br>from<br>property |                                     | na zadania<br>z zakresu<br>administracji<br>rządowej<br>for<br>government<br>administra-<br>tion tasks     | na zadania<br>własne<br>for own<br>tasks |   |  |
| w tys. zł in thous. zł  |                       |                               |   |  |   |                                     |  |  |   |  |
| <b>OGÓŁEM</b><br>TOTAL  | <b>16894490,9</b>     | <b>10937423,5</b>             | <b>647187,7</b>   | <b>4493290,5</b>   | <b>1025682,7</b>                                    | <b>2702046,0</b>                    | <b>852850,2</b>  | <b>293131,7</b>                          | <b>3255021,3</b>  | <b>2813624,4</b>   |
| powiaty.....<br>powiats   | 2670282,7             | 907436,1                      | 19855,3   | 545198,7   | 25295,6   | 617397,9                            | 290039,4   | 128950,1                                 | 1145448,8   | 896773,1   |
| miasta na prawach<br>powiatu.....<br>cities with powiat<br>status | 14224208,1            | 10029987,4                    | 627332,3  | 3948091,9  | 1000387,1   | 2084648,1                           | 562810,8   | 164181,6                                 | 2109572,6   | 1916851,4  |
| <b>Podregion (Subregion)<br/>ciechanowsko-<br/>-plocki</b>        |                       |                               |   |  |   |                                     |  |  |   |  |
| Powiaty: Powiats:   |                       |                               |   |  |   |                                     |  |  |   |  |
| ciechanowski.....   | 85600,8               | 27898,4                       | 975,0   | 13074,6  | 1522,6  | 18094,7                             | 9866,8   | 3114,1                                   | 39607,7   | 35113,9  |
| gostyniński.....  | 47490,7               | 12154,0                       | 71,5  | 4920,2   | 192,3   | 11790,8                             | 5996,8   | 2702,7                                   | 23545,9   | 18052,5  |
| mławski.....  | 61583,5               | 14631,7                       | 349,7   | 8500,7   | 725,2   | 11295,2                             | 8209,0   | 32,3                                     | 35656,7   | 27772,0  |
| plocki.....   | 88721,5               | 33169,2                       | 328,6   | 11976,4  | 785,9   | 22897,9                             | 5926,6   | 12023,3                                  | 32654,4   | 16770,4  |
| pioński.....  | 81390,2               | 19403,0                       | 255,5   | 9922,1   | 2580,7  | 19782,7                             | 8888,7   | 559,8                                    | 42204,5   | 33200,7  |
| sierpecki.....  | 51183,7               | 11673,4                       | 150,6   | 5207,8   | 110,6   | 9454,1                              | 6247,4   | 749,5                                    | 30056,2   | 19500,9  |
| żuromiński.....   | 41342,8               | 7504,7                        | 52,6  | 3139,0   | 288,0   | 11843,6                             | 6088,7   | 1120,2                                   | 21994,5   | 14474,9  |
| Miasto na prawach<br>powiatu:<br>City with powiat status:         |                       |                               |   |  |   |                                     |  |  |   |  |
| Plock.....  | 780534,7              | 467792,0                      | 74710,0   | 137556,0   | 13844,1   | 139935,6                            | 46715,0  | 15836,5                                  | 172807,1  | 154955,3   |
| <b>Podregion (Subregion)<br/>ostrolęcko-siedlecki</b>             |                       |                               |   |  |   |                                     |  |  |   |  |
| Powiaty: Powiats:   |                       |                               |   |  |   |                                     |  |  |   |  |
| łosicki.....  | 34457,3               | 5141,0                        | 118,4   | 2535,5   | 218,5   | 11232,7                             | 4656,0   | 3781,6                                   | 18083,6   | 13300,7  |
| makowski.....   | 44772,8               | 7971,5                        | 77,0  | 4065,7   | 198,2   | 11633,0                             | 7796,8   | 1396,3                                   | 25168,3   | 15939,6  |
| ostrolęcki.....   | 64762,3               | 13850,1                       | 62,6  | 7953,6   | 217,6   | 19112,8                             | 7316,0   | 3758,7                                   | 31799,4   | 15946,2  |
| ostrowski.....  | 61948,4               | 13157,0                       | 280,5   | 8519,1   | 385,6   | 16831,1                             | 7055,4   | 2429,2                                   | 31960,3   | 24680,2  |
| przasnyski.....   | 62170,5               | 13231,7                       | 195,7   | 5103,9   | 2563,4  | 18977,9                             | 5920,6   | 3833,0                                   | 29961,0   | 22525,6  |
| pultuski.....   | 57433,5               | 16246,6                       | 118,5   | 6371,0   | 76,2  | 16434,9                             | 7119,5   | 5464,3                                   | 24752,1   | 18105,6  |
| siedlecki.....  | 40211,3               | 11346,4                       | 97,9  | 7046,6   | 465,5   | 7118,3                              | 1040,6   | 3042,3                                   | 21746,6   | 9127,2   |
| sokołowski.....   | 58530,3               | 12088,7                       | 174,5   | 7340,4   | 246,0   | 25268,0                             | 6138,7   | 8180,5                                   | 21173,5   | 15383,3  |
| węgrowski.....  | 55901,2               | 12501,0                       | 139,7   | 7837,0   | 339,6   | 9380,3                              | 6706,4   | 181,8                                    | 34019,9   | 27122,3  |
| wyszowski.....  | 74644,5               | 18633,8                       | 263,8   | 9156,4   | 290,2   | 17724,2                             | 6877,8   | 5910,5                                   | 38286,6   | 32315,4  |
| Miasta na prawach<br>powiatu:<br>Cities with powiat status:       |                       |                               |   |  |   |                                     |  |  |   |  |
| Ostrolęka.....  | 243372,5              | 121708,0                      | 4232,8  | 45735,8  | 4890,5  | 35464,6                             | 20617,5  | 9268,0                                   | 86199,9   | 79936,2  |
| Siedlce.....  | 367618,2              | 173397,1                      | 3397,3  | 77066,5  | 38061,1   | 80779,0                             | 30578,6  | 7672,4                                   | 113442,1  | 110722,5   |

TABL. 5 (85). DOCHODY BUDŻETÓW POWIATÓW I MIAST NA PRAWACH POWIATU WEDŁUG RODZAJÓW W 2012 R. (dok.)  
REVENUE OF POWIATS BUDGETS AND CITIES WITH POWIAT STATUS BY TYPE IN 2012 (cont.)

| WYSZCZEGÓLNIENIE<br>SPECIFICATION                         | Ogółem<br>Grand total | Dochody własne<br>Own revenue |  |   |   | Dotacje ogółem<br>Total allocations |  |  | Subwencja ogólna<br>z budżetu państwa<br>General subsidy<br>from the state budget |  |
|---|-----------------------|-------------------------------|--|---|---|-------------------------------------|--|--|---|--|
|   |                       | razem<br>total                | w tym of which   |   |   | razem<br>total                      | w tym dotacje celowe<br>z budżetu państwa<br>of which appropriated<br>allocations from the state<br>budget |  | razem<br>total  | w tym<br>część<br>oświatowa<br>of which<br>educational<br>part |
|   |                       |                               | udział<br>w podatku<br>dochodo-<br>wym od<br>osób<br>prawnych<br>share in<br>corporate<br>income tax | udział<br>w podatku<br>dochodo-<br>wym od<br>osób<br>fizycznych<br>share in<br>personal<br>income tax | dochody<br>z majątku<br>revenue<br>from<br>property |                                     | na zadania<br>z zakresu<br>administracji<br>rządowej<br>for<br>government<br>administra-<br>tion tasks     | na zadania<br>własne<br>for own<br>tasks |   |  |
| w tys. zł in thous. zł                                    |                       |                               |  |   |   |                                     |  |  |   |  |
| <b>Podregion (Subregion)<br/>radomski</b>                 |                       |                               |  |   |   |                                     |  |  |   |  |
| Powiaty: Powiats:   |                       |                               |  |   |   |                                     |  |  |   |  |
| białobrzeski .....  | 32814,5               | 6607,8                        | 22,7   | 2982,2  | 244,3   | 13826,4                             | 5233,0   | 2311,0                                   | 12380,4   | 8655,2   |
| kozienicki .....  | 58014,6               | 19948,6                       | 1449,3   | 8280,9  | 429,0   | 16910,9                             | 7013,8   | 2364,9                                   | 21155,1   | 17126,7  |
| lipski .....  | 43913,4               | 8420,9                        | 56,8   | 3097,5  | 257,8   | 13133,8                             | 6209,3   | 2755,0                                   | 22358,7   | 16781,8  |
| przysuski .....   | 60131,9               | 7191,0                        | 60,6   | 3203,9  | 756,1   | 12001,7                             | 6360,6   | 460,3                                    | 40939,2   | 33052,3  |
| radomski .....  | 113081,3              | 28212,7                       | 117,3  | 13342,5   | 345,9   | 39999,9                             | 22305,2  | 8204,6                                   | 44868,7   | 19617,8  |
| sztydlowiecki .....                                       | 33746,4               | 8913,9                        | 43,3   | 3484,7  | 107,6   | 9170,8                              | 6668,6   | 426,0                                    | 15661,7   | 6970,1   |
| zwoleniński .....   | 29962,8               | 6900,5                        | 46,9   | 2840,9  | 204,3   | 10114,9                             | 5675,5   | 1912,5                                   | 12947,4   | 8004,6   |
| Miasto na prawach<br>powiatu:<br>City with powiat status: |                       |                               |  |   |   |                                     |  |  |   |  |
| Radom .....   | 891651,6              | 403165,4                      | 7672,9   | 169166,5  | 13719,3   | 159982,8                            | 77882,6  | 36253,1                                  | 328503,4  | 262410,9   |
| <b>Podregion (Subregion)<br/>m.st. Warszawa</b>           |                       |                               |  |   |   |                                     |  |  |   |  |
| Miasto na prawach<br>powiatu:<br>City with powiat status: |                       |                               |  |   |   |                                     |  |  |   |  |
| m.st. Warszawa .....                                      | 11941031,1            | 8863925,1                     | 537319,3   | 3518567,2   | 929872,1  | 1668486,0                           | 387017,2   | 95151,7                                  | 1408620,1   | 1308826,5  |
| <b>Podregion (Subregion)<br/>warszawski<br/>wschodni</b>  |                       |                               |  |   |   |                                     |  |  |   |  |
| Powiaty: Powiats:   |                       |                               |  |   |   |                                     |  |  |   |  |
| garwoliński .....   | 96457,1               | 20039,7                       | 919,0  | 12957,0   | 250,7   | 18536,1                             | 8118,5   | 7364,9                                   | 57881,3   | 50238,9  |
| legionowski .....   | 80025,6               | 40377,9                       | 578,8  | 29310,0   | 170,4   | 15409,8                             | 9245,0   | 1697,2                                   | 24237,9   | 19334,1  |
| miński .....  | 117611,6              | 44708,9                       | 430,9  | 27451,7   | 1047,9  | 23718,1                             | 9522,2   | 5971,9                                   | 49184,6   | 47787,5  |
| nowodworski .....   | 53364,5               | 24192,0                       | 969,6  | 14043,8   | 507,0   | 14046,4                             | 7449,6   | 966,4                                    | 15126,1   | 14027,3  |
| otwocki .....   | 105537,5              | 42710,6                       | 752,6  | 29158,4   | 2542,0  | 20004,8                             | 11388,1  | 4212,0                                   | 42822,1   | 41443,4  |
| wolomiński .....  | 149864,5              | 69887,3                       | 1297,6   | 48584,8   | 400,5   | 27674,2                             | 15172,0  | 1436,6                                   | 52303,1   | 47869,0  |
| <b>Podregion (Subregion)<br/>warszawski<br/>zachodni</b>  |                       |                               |  |   |   |                                     |  |  |   |  |
| Powiaty: Powiats:   |                       |                               |  |   |   |                                     |  |  |   |  |
| grodziski .....   | 70556,2               | 34977,6                       | 739,7  | 25519,0   | 1081,4  | 11564,0                             | 7525,6   | 1888,7                                   | 24014,5   | 23065,6  |
| grójceński .....  | 86741,0               | 28120,4                       | 815,9  | 12963,0   | 1993,4  | 17231,1                             | 6692,9   | 4415,0                                   | 41389,5   | 35311,1  |
| piaseczyński .....  | 167748,4              | 95153,3                       | 2861,6   | 68340,7   | 1295,9  | 32358,1                             | 10494,2  | 12171,5                                  | 40237,0   | 35599,2  |
| pruszkowski .....   | 115163,8              | 68258,7                       | 2390,7   | 53477,6   | 537,4   | 19144,4                             | 11748,5  | 4176,6                                   | 27760,7   | 23863,0  |
| sochaczewski .....  | 76745,3               | 23104,5                       | 668,6  | 12509,5   | 223,5   | 14739,0                             | 6958,6   | 1239,5                                   | 38901,8   | 34982,0  |
| warszawski zachodni .....                                 | 112005,6              | 54069,0                       | 1557,5   | 38642,8   | 200,6   | 18282,5                             | 7718,2   | 4949,3                                   | 39654,1   | 36205,5  |
| żyrardowski .....   | 54651,2               | 25038,6                       | 363,7  | 12337,9   | 1493,7  | 10658,8                             | 6688,1   | 1746,1                                   | 18953,7   | 17506,6  |

TABL. 6 (86). DOCHODY BUDŻETÓW POWIATÓW I MIAST NA PRAWACH POWIATU WEDŁUG DZIAŁÓW W 2012 R.  
REVENUE OF POWIATS BUDGETS AND CITIES WITH POWIAT STATUS BY DIVISION IN 2012

| WYSZCZEGÓLNIENIE<br>SPECIFICATION                                  | Ogółem<br>Total   | W tym / Of which                                    |   |  |                                   |                                |                                      |  |   |
|--|-------------------|---|---|--|-----------------------------------|--------------------------------|--------------------------------------|--|---|
|  |                   | transport i łączność<br>transport and communication | gospodarka mieszkaniowa<br>dwelling economy | administracja publiczna<br>public administration | oświata i wychowanie<br>education | ochrona zdrowia<br>health care | pomoc społeczna<br>social assistance | pozostałe zadania w zakresie polityki społecznej<br>other tasks in sphere of social policy | edukacyjna opieka wychowawcza<br>educational care |
| w tys. zł / in thous. zł   |                   |   |   |  |                                   |                                |                                      |  |   |
| <b>OGÓŁEM</b> .....<br><i>TOTAL</i>                                | <b>16894490,9</b> | <b>2431216,7</b>                                    | <b>1935838,7</b>                            | <b>103317,5</b>                                  | <b>187711,1</b>                   | <b>162041,6</b>                | <b>715678,1</b>                      | <b>108886,0</b>  | <b>21616,4</b>                                    |
| powiaty.....<br><i>powiats</i>                                     | 2670282,7         | 102808,5  | 51804,1                                     | 52750,8  | 58688,2                           | 119791,4                       | 236028,8                             | 51967,7  | 5486,1  |
| miasta na prawach powiatu.....<br><i>cities with powiat status</i> | 14224208,1        | 2328408,3   | 1884034,6                                   | 50566,7  | 129022,9                          | 42250,2                        | 479649,3                             | 56918,3  | 16130,4   |
| <b>Podregion (Subregion) ciechanowsko-plocki</b>                   |                   |   |   |  |                                   |                                |                                      |  |   |
| Powiaty: <i>Powiats:</i>   |                   |   |   |  |                                   |                                |                                      |  |   |
| ciechanowski.....  | 85600,8           | 990,8   | 1011,7                                      | 2324,8   | 1697,9                            | 3584,0                         | 12035,5                              | 1238,0   | 342,8   |
| gostyński.....   | 47490,7           | 50,0  | 375,3                                       | 168,7  | 498,9                             | 2397,8                         | 9237,0                               | 554,3  | —   |
| miławski.....  | 61583,5           | 124,8   | 503,8                                       | 794,0  | 1291,7                            | 2508,0                         | 2347,5                               | 1139,0   | 293,6   |
| plocki.....  | 88721,5           | 1999,8  | 2821,8                                      | 2054,9   | 1843,3                            | 4350,8                         | 24155,3                              | 1991,7   | 3,4   |
| pioński.....   | 81390,2           | 4041,9  | 3231,4                                      | 1744,7   | 2872,0                            | 3607,7                         | 2451,0                               | 1307,9   | 46,1  |
| sierpecki.....   | 51183,7           | 1535,1  | 205,5                                       | 224,5  | 1055,3                            | 2521,2                         | 2285,1                               | 864,1  | 356,2   |
| żuromiński.....  | 41342,8           | 2057,2  | 224,5                                       | 280,5  | 1074,8                            | 2097,0                         | 2285,5                               | 750,5  | 41,8  |
| Miasto na prawach powiatu:<br><i>City with powiat status:</i>      |                   |   |   |  |                                   |                                |                                      |  |   |
| Plock.....   | 780534,7          | 67945,3   | 14079,3                                     | 2437,9   | 8856,1                            | 5272,1                         | 42468,7                              | 3823,3   | 828,4   |
| <b>Podregion (Subregion) ostrołęcko-siedlecki</b>                  |                   |   |   |  |                                   |                                |                                      |  |   |
| Powiaty: <i>Powiats:</i>   |                   |   |   |  |                                   |                                |                                      |  |   |
| łosicki.....   | 34457,3           | 5422,8  | 63,0  | 1542,4   | 141,2                             | 1143,7                         | 203,9                                | 848,2  | 39,1  |
| makowski.....  | 44772,8           | 2950,8  | 52,1  | 445,9  | 559,0                             | 2684,1                         | 1772,0                               | 474,1  | 3,0   |
| ostrołęcki.....  | 64762,3           | 8510,2  | 353,0                                       | 2296,1   | 539,2                             | 5938,1                         | 841,7                                | 2712,5   | —   |
| ostrowski.....   | 61948,4           | 6261,1  | 801,2                                       | 1810,6   | 2506,9                            | 2888,4                         | 497,5                                | 1304,5   | 160,8   |
| przasnyski.....  | 62170,5           | 486,5   | 2458,1                                      | 1444,2   | 5773,8                            | 2074,5                         | 7143,0                               | 519,7  | 38,7  |
| pultuski.....  | 57433,5           | 87,3  | 311,1                                       | 154,4  | 384,4                             | 2603,4                         | 12798,3                              | 3445,6   | 67,8  |
| siedlecki.....   | 40211,3           | 4697,5  | 177,1                                       | 2503,6   | 0,9                               | 15,7                           | 1253,1                               | 623,1  | 172,5   |
| sokołowski.....  | 58530,3           | 12736,1   | 534,7                                       | 550,2  | 888,4                             | 1501,4                         | 4344,3                               | 1309,2   | 14,7  |
| węgrowski.....   | 55901,2           | 533,1   | 193,9                                       | 316,1  | 1164,5                            | 2272,0                         | 1442,4                               | 788,8  | 295,5   |
| wyszkowski.....  | 74644,5           | 1608,6  | 526,7                                       | 1798,3   | 3081,0                            | 2928,3                         | 10341,2                              | 988,3  | 525,0   |
| Miasta na prawach powiatu:<br><i>Cities with powiat status:</i>    |                   |   |   |  |                                   |                                |                                      |  |   |
| Ostrołęka.....   | 243372,5          | 7116,8  | 10016,4                                     | 1699,1   | 6314,4                            | 23,2                           | 25763,8                              | 1052,8   | 1609,0  |
| Siedlce.....   | 367618,2          | 22355,0   | 18054,9                                     | 813,6  | 9169,0                            | 4173,2                         | 29699,9                              | 3512,8   | 1233,4  |

TABL. 6 (86). DOCHODY BUDŻETÓW POWIATÓW I MIAST NA PRAWACH POWIATU WEDŁUG DZIAŁÓW W 2012 R. (dok.)  
REVENUE OF POWIATS BUDGETS AND CITIES WITH POWIAT STATUS BY DIVISION IN 2012 (cont.)

| WYSZCZEGÓLNIENIE<br>SPECIFICATION                      | Ogółem<br>Total | W tym / Of which   |  |  |                                      |                                      |  |  |  |
|--|-----------------|--|--|--|--------------------------------------|--------------------------------------|--|--|--|
|  |                 | transport<br>i łączność<br>transport<br>and commu-<br>nication | gospodarka<br>mieszka-<br>niowa<br>dwelling<br>economy | admini-<br>stracja<br>publiczna<br>public<br>administra-<br>tion | oświata i<br>wychowanie<br>education | ochrona<br>zdrowia<br>health<br>care | pomoc<br>społeczna<br>social<br>assistance | pozostałe<br>zadania w<br>zakresie<br>polityki<br>społecznej<br>other tasks<br>in sphere of<br>social policy | edukacyjna<br>opieka wy-<br>chowawcza<br>educational<br>care |
| w tys. zł / in thous. zł                               |                 |  |  |  |                                      |                                      |  |  |  |
| <b>Podregion (Subregion)<br/>radomski</b>              |                 |  |  |  |                                      |                                      |  |  |  |
| Powiaty: Powiats:                                      |                 |  |  |  |                                      |                                      |  |  |  |
| białobrzeski.....                                      | 32814,5         | 1796,5   | 131,4  | 224,2  | 5708,2                               | 1346,3                               | 2776,4                                     | 552,2  | 0,3  |
| kozienicki.....  | 58014,6         | 3921,1   | 937,9  | 2196,2   | 1568,9                               | 3949,6                               | 4638,7                                     | 1016,7   | 397,7  |
| lipski.....  | 43913,4         | 1373,0   | 92,0   | 1038,0   | 2458,9                               | 1613,2                               | 5816,1                                     | 1062,5   | 767,0  |
| przysuski.....   | 60131,9         | 695,3  | 838,6  | 2954,9   | 2594,1                               | 2909,4                               | 95,6                                       | 946,7  | 630,5  |
| radomski.....  | 113081,3        | 2856,2   | 198,3  | 4466,1   | 585,3                                | 20924,4                              | 13213,3                                    | 9589,3   | 15,4   |
| sztydlowiecki.....                                     | 33746,4         | 1394,2   | 213,2  | 1043,2   | 618,8                                | 3183,9                               | 2952,4                                     | 1191,6   | 155,1  |
| zwoleński.....   | 29962,8         | 1443,8   | 302,1  | 1575,4   | 857,9                                | 1900,2                               | 2644,7                                     | 942,5  | 68,4   |
| Miasto na prawach powiatu:<br>City with powiat status: |                 |  |  |  |                                      |                                      |  |  |  |
| Radom.....   | 891651,6        | 58684,5  | 38840,0  | 4256,1   | 17561,0                              | 2349,4                               | 93870,4                                    | 4157,1   | 4120,3   |
| <b>Podregion (Subregion)<br/>m.st. Warszawa</b>        |                 |  |  |  |                                      |                                      |  |  |  |
| Miasto na prawach powiatu:<br>City with powiat status: |                 |  |  |  |                                      |                                      |  |  |  |
| m.st. Warszawa.....                                    | 11941031,1      | 2172306,6  | 1803043,9  | 41360,0  | 87122,5                              | 30432,3                              | 287846,5                                   | 44372,2  | 8339,2   |
| <b>Podregion (Subregion)<br/>warszawski wschodni</b>   |                 |  |  |  |                                      |                                      |  |  |  |
| Powiaty: Powiats:                                      |                 |  |  |  |                                      |                                      |  |  |  |
| garwoliński.....                                       | 96457,1         | 3130,4   | 4242,6   | 2756,9   | 1981,3                               | 3336,8                               | 2468,9                                     | 1041,3   | 88,9   |
| legionowski.....                                       | 80025,6         | 1693,3   | 3450,4   | 2118,1   | 676,2                                | 2478,5                               | 4657,1                                     | 882,9  | 6,5  |
| miński.....  | 117611,6        | 1947,8   | 1926,0   | 4330,4   | 5287,2                               | 2845,9                               | 12890,9                                    | 1294,3   | 245,2  |
| nowodworski.....                                       | 53364,5         | 4956,1   | 1079,5   | 478,8  | 30,4                                 | 2723,7                               | 4699,7                                     | 849,7  | 3,2  |
| otwocki.....   | 105537,5        | 1261,9   | 4401,5   | 662,7  | 654,8                                | 4975,3                               | 6142,8                                     | 968,4  | 4,0  |
| wolomiński.....  | 149864,5        | 7083,2   | 957,8  | 572,8  | 788,0                                | 6279,6                               | 8184,6                                     | 4693,8   | 5,6  |
| <b>Podregion (Subregion)<br/>warszawski zachodni</b>   |                 |  |  |  |                                      |                                      |  |  |  |
| Powiaty: Powiats:                                      |                 |  |  |  |                                      |                                      |  |  |  |
| grodziski.....   | 70556,2         | 1667,5   | 3244,1   | 219,8  | 839,0                                | 1347,5                               | 2881,3                                     | 911,9  | 0,0  |
| grójecki.....  | 86741,0         | 1908,2   | 1616,1   | 685,6  | 1185,9                               | 2343,7                               | 9557,9                                     | 1185,0   | 309,2  |
| piaseczyński.....                                      | 167748,4        | 3859,3   | 4499,2   | 1525,7   | 2077,2                               | 3098,8                               | 25857,2                                    | 623,1  | 22,3   |
| pruszkowski.....                                       | 115163,8        | 1757,3   | 2742,7   | 943,3  | 1467,7                               | 2796,6                               | 7228,8                                     | 865,8  | 133,8  |
| sochaczewski.....                                      | 76745,3         | 2729,6   | 470,0  | 3499,0   | 1321,9                               | 2349,3                               | 5967,8                                     | 489,9  | 67,2   |
| warszawski zachodni.....                               | 112005,6        | 2990,3   | 3116,0   | 787,8  | 973,8                                | 1857,5                               | 10847,4                                    | 878,6  | 28,9   |
| żyrardowski.....                                       | 54651,2         | 250,0  | 3500,2   | 217,9  | 1639,6                               | 2414,9                               | 7073,0                                     | 1122,0   | 135,9  |

TABL. 7 (87). WYDATKI BUDŻETÓW POWIATÓW I MIAST NA PRAWACH POWIATU WEDŁUG RODZAJÓW W 2012 R.  
EXPENDITURE OF POWIATS BUDGETS AND CITIES WITH POWIAT STATUS BY TYPE IN 2012

| WYSZCZEGÓLNIENIE<br>SPECIFICATION                                   | Ogółem<br>Grand total | Wydatki bieżące <i>Current expenditure</i> |                        |  |  |                       |                  | Wydatki majątkowe<br>Property expenditure |
|---|-----------------------|--|------------------------|--|--|-----------------------|------------------|---|
|   |                       | w tym <i>of which</i>                      |                        |  |  |                       |                  |   |
|   |                       | razem<br>total                             | dotacje<br>allocations | świadczenia<br>na rzecz osób<br>fizycznych<br>benefits<br>for natural<br>persons | wydatki bieżące jednostek budżetowych<br>current expenditure of budgetary entities |                       |                  |   |
|   |                       |  |                        |  | razem<br>total   | w tym <i>of which</i> |                  |   |
|   |                       |  |                        | wynagrodzenia<br>wages and<br>salaries   | zakup materiałów i usług<br>purchase<br>of materials<br>and services               |                       |                  |   |
| w tys. zł <i>in thous. zł</i>                                       |                       |  |                        |  |  |                       |                  |   |
| <b>OGÓŁEM.....</b><br><i>TOTAL</i>                                  | <b>17641691,4</b>     | <b>14746856,5</b>                          | <b>1114565,4</b>       | <b>636729,9</b>  | <b>11560712,0</b>  | <b>4851361,4</b>      | <b>4817872,8</b> | <b>2894834,9</b>                          |
| powiaty .....<br><i>powiats</i>                                     | 2693354,4             | 2341586,1                                  | 166405,6               | 85193,2  | 1938041,7  | 1169111,9             | 379402,7         | 351768,2                                  |
| miasta na prawach powiatu .....<br><i>cities with powiat status</i> | 14948337,0            | 12405270,4                                 | 948159,8               | 551536,7   | 9622670,3  | 3682249,5             | 4438470,1        | 2543066,7                                 |
| <b>Podregion (Subregion)<br/>ciechanowsko-płocki</b>                |                       |  |                        |  |  |                       |                  |   |
| Powiaty: <i>Powiats:</i>  |                       |  |                        |  |  |                       |                  |   |
| ciechanowski .....  | 84827,3               | 81648,9                                    | 4158,5                 | 2957,9   | 72744,3  | 47345,9               | 11500,4          | 3178,3                                    |
| gostyniński .....   | 46395,4               | 45333,7                                    | 596,2                  | 1274,4   | 42194,3  | 26179,7               | 7806,9           | 1061,6                                    |
| mławski .....   | 59889,4               | 54631,0                                    | 3918,8                 | 2188,2   | 47673,0  | 30381,2               | 7917,6           | 5258,4                                    |
| płocki .....  | 84791,1               | 78819,0                                    | 2001,6                 | 2639,2   | 72683,5  | 41064,3               | 17068,8          | 5972,1                                    |
| płoński .....   | 78094,9               | 69775,5                                    | 2981,2                 | 2261,0   | 64098,6  | 40874,3               | 10205,9          | 8319,4                                    |
| sierpecki .....   | 54694,7               | 44700,3                                    | 1376,4                 | 1592,9   | 40850,0  | 26060,4               | 6608,8           | 9994,4                                    |
| żuromiński .....  | 42530,3               | 35136,3                                    | 940,8                  | 1481,3   | 32498,9  | 19624,7               | 6489,7           | 7394,0                                    |
| Miasto na prawach powiatu:<br><i>City with powiat status:</i>       |                       |  |                        |  |  |                       |                  |   |
| Płock .....   | 769457,6              | 632351,8                                   | 66328,2                | 49864,4  | 464675,1   | 246376,4              | 143554,9         | 137105,8                                  |
| <b>Podregion (Subregion)<br/>ostrolęcko-siedlecki</b>               |                       |  |                        |  |  |                       |                  |   |
| Powiaty: <i>Powiats:</i>  |                       |  |                        |  |  |                       |                  |   |
| łosicki .....   | 34521,1               | 29964,4                                    | 565,9                  | 776,1  | 28166,5  | 15892,5               | 7732,0           | 4556,8                                    |
| makowski .....  | 46118,3               | 36980,1                                    | 303,5                  | 1689,2   | 34550,4  | 21266,2               | 6106,0           | 9138,2                                    |
| ostrolęcki .....  | 68392,9               | 43657,5                                    | 926,7                  | 2707,1   | 38869,4  | 20677,3               | 7414,8           | 24735,4                                   |
| ostrowski .....   | 61911,8               | 48339,6                                    | 1258,6                 | 1883,9   | 44664,9  | 28678,3               | 6567,5           | 13572,1                                   |
| przasnyski .....  | 66020,7               | 47193,8                                    | 2607,8                 | 1620,2   | 42690,2  | 26144,7               | 8658,8           | 18827,0                                   |
| pulтусki .....  | 55289,5               | 51832,7                                    | 481,6                  | 3029,0   | 47350,6  | 29654,3               | 8194,8           | 3456,7                                    |
| siedlecki .....   | 39871,3               | 27826,3                                    | 5587,7                 | 1713,4   | 20416,4  | 11871,7               | 5594,6           | 12045,0                                   |
| sokolowski .....  | 60577,7               | 41620,5                                    | 3282,3                 | 1288,7   | 36105,2  | 22032,6               | 7707,1           | 18957,2                                   |
| węgrowski .....   | 55515,0               | 53123,3                                    | 1772,6                 | 1812,6   | 48080,9  | 29847,3               | 9368,7           | 2391,7                                    |
| wyszkowski .....  | 75105,0               | 67979,3                                    | 9198,1                 | 2098,3   | 56160,2  | 35473,6               | 9951,8           | 7125,7                                    |
| Miasta na prawach powiatu:<br><i>Cities with powiat status:</i>     |                       |  |                        |  |  |                       |                  |   |
| Ostrolęka .....   | 250892,1              | 225554,6                                   | 17352,6                | 23052,0  | 181600,4   | 112867,6              | 38976,9          | 25337,5                                   |
| Siedlce .....   | 397748,2              | 318433,7                                   | 44517,0                | 28951,6  | 229007,5   | 141198,2              | 49096,4          | 79314,5                                   |

TABL. 7 (87). WYDATKI BUDŻETÓW POWIATÓW I MIAST NA PRAWACH POWIATU WEDŁUG RODZAJÓW W 2012 R. (dok.)  
EXPENDITURE OF POWIATS BUDGETS AND CITIES WITH POWIAT STATUS BY TYPE IN 2012 (cont.)

| WYSZCZEGÓLNIENIE<br>SPECIFICATION                      | Ogółem<br>Grand total  | Wydatki bieżące Current expenditure |                        |  |  |                |           | Wydatki majątkowe<br>Property expenditure |
|--|--|-------------------------------------|------------------------|--|--|----------------|-----------|---|
|  |  | razem<br>total                      | dotacje<br>allocations | świadczenia na rzecz osób fizycznych<br>benefits for natural persons | w tym of which   |                |           |   |
|  |  |                                     |                        |  | wydatki bieżące jednostek budżetowych<br>current expenditure of budgetary entities |                |           |   |
|  |  |                                     |                        |  | razem<br>total   | w tym of which |           |   |
| wynagrodzenia<br>wages and salaries                    | zakup materiałów i usług<br>purchase of materials and services |                                     |                        |  |  |                |           |   |
|  |  | w tys. zł in thous. zł              |                        |  |  |                |           |   |
| <b>Podregion (Subregion)<br/>radomski</b>              |  |                                     |                        |  |  |                |           |   |
| Powiaty: Powiats:                                      |  |                                     |                        |  |  |                |           |   |
| bialobrzeski .....                                     | 34024,9  | 27191,7                             | 1071,9                 | 814,1  | 25154,6  | 14966,8        | 5902,6    | 6833,2                                    |
| kozienicki .....                                       | 65331,1  | 53167,0                             | 1384,8                 | 1745,8   | 45384,3  | 26648,0        | 10008,5   | 12164,1                                   |
| lipski .....   | 46571,8  | 38988,1                             | 261,6                  | 1721,9   | 36797,6  | 22460,3        | 7783,6    | 7583,7                                    |
| przysuski .....  | 60487,7  | 49084,6                             | 6611,2                 | 1811,2   | 40002,1  | 23530,7        | 8562,4    | 11403,1                                   |
| radomski .....   | 111781,3   | 100532,8                            | 1770,1                 | 3279,5   | 94619,4  | 46863,3        | 15733,3   | 11248,5                                   |
| szydlowiecki .....                                     | 34386,8  | 29176,5                             | 668,3                  | 825,5  | 27307,0  | 16234,0        | 4912,9    | 5210,2                                    |
| zwoleński .....  | 30650,2  | 27467,6                             | 1364,1                 | 1139,3   | 24517,5  | 15331,1        | 4173,8    | 3182,6                                    |
| Miasto na prawach powiatu:<br>City with powiat status: |  |                                     |                        |  |  |                |           |   |
| Radom .....  | 917549,8   | 793414,1                            | 52313,5                | 106109,6   | 614983,6   | 354105,5       | 167489,6  | 124135,7                                  |
| <b>Podregion (Subregion)<br/>m.st. Warszawa</b>        |  |                                     |                        |  |  |                |           |   |
| Miasto na prawach powiatu:<br>City with powiat status: |  |                                     |                        |  |  |                |           |   |
| m.st. Warszawa .....                                   | 12612689,3   | 10435516,2                          | 767648,5               | 343559,1   | 8132403,7  | 2827701,8      | 4039352,2 | 2177173,2                                 |
| <b>Podregion (Subregion)<br/>warszawski wschodni</b>   |  |                                     |                        |  |  |                |           |   |
| Powiaty: Powiats:                                      |  |                                     |                        |  |  |                |           |   |
| garwoliński .....                                      | 100800,2   | 83065,6                             | 9943,6                 | 2527,1   | 69589,6  | 45259,2        | 10919,5   | 17734,6                                   |
| legionowski .....                                      | 80276,8  | 67179,1                             | 5484,2                 | 3298,7   | 50138,4  | 29420,5        | 10647,2   | 13097,7                                   |
| miński .....   | 124619,2   | 105093,8                            | 6108,5                 | 3305,2   | 95465,0  | 57200,9        | 21482,4   | 19525,4                                   |
| nowodworski .....                                      | 53124,4  | 45975,4                             | 1910,7                 | 2239,3   | 40727,7  | 24904,0        | 7811,7    | 7149,0                                    |
| otwocki .....  | 103146,1   | 98182,3                             | 2829,5                 | 2611,1   | 85370,3  | 50283,2        | 17095,3   | 4963,8                                    |
| wolomiński .....                                       | 150139,5   | 128542,8                            | 23880,2                | 6038,7   | 90188,4  | 50410,2        | 21936,5   | 21596,7                                   |
| <b>Podregion (Subregion)<br/>warszawski zachodni</b>   |  |                                     |                        |  |  |                |           |   |
| Powiaty: Powiats:                                      |  |                                     |                        |  |  |                |           |   |
| grodziski .....  | 70785,8  | 65213,2                             | 6475,2                 | 1936,4   | 47174,7  | 30929,8        | 7305,7    | 5572,7                                    |
| grójcecki .....  | 88325,3  | 77965,1                             | 4492,7                 | 4123,5   | 66590,3  | 40790,8        | 14202,6   | 10360,2                                   |
| piaseczyński .....                                     | 165934,1   | 155060,9                            | 12887,4                | 3398,7   | 97036,1  | 59851,3        | 18857,0   | 10873,2                                   |
| pruszkowski .....                                      | 121462,2   | 110195,7                            | 11104,5                | 3669,4   | 67261,2  | 39213,6        | 15539,9   | 11266,5                                   |
| sochaczewski .....                                     | 75737,1  | 66038,2                             | 2699,0                 | 2388,1   | 60067,6  | 39501,2        | 9732,3    | 9698,9                                    |
| warszawski zachodni .....                              | 109225,4   | 103198,8                            | 20049,4                | 3173,6   | 60388,4  | 35631,0        | 14215,8   | 6026,6                                    |
| żyrardowski .....                                      | 51998,2  | 51704,8                             | 3450,4                 | 2132,9   | 44464,1  | 26613,0        | 7685,8    | 293,3                                     |

TABL. 8 (88). WYDATKI BUDŻETÓW POWIATÓW I MIAST NA PRAWACH POWIATU WEDŁUG DZIAŁÓW W 2012 R.  
EXPENDITURE OF POWIATS BUDGETS AND CITIES WITH POWIAT STATUS BY DIVISION IN 2012

| WYSZCZEGÓLNIENIE<br>SPECIFICATION                              | Ogółem<br>Total   | W tym / Of which   |  |  |                                      |                                      |  |  |  |
|--|-------------------|--|--|--|--------------------------------------|--------------------------------------|--|--|--|
|  |                   | transport<br>i łączność<br>transport<br>and commu-<br>nication | gospodarka<br>mieszka-<br>niowa<br>dwelling<br>economy | admini-<br>stracja<br>publiczna<br>public<br>administra-<br>tion | oświata i<br>wychowanie<br>education | ochrona<br>zdrowia<br>health<br>care | pomoc<br>społeczna<br>social<br>assistance | pozostałe<br>zadania w<br>zakresie<br>polityki<br>społecznej<br>other tasks<br>in sphere of<br>social policy | edukacyjna<br>opieka wy-<br>chowawcza<br>educational<br>care |
| w tys. zł / in thous. zł                                       |                   |  |  |  |                                      |                                      |  |  |  |
| <b>OGÓŁEM</b> .....<br><b>TOTAL</b>                            | <b>17641691,4</b> | <b>5181007,5</b>   | <b>1366188,8</b>                                       | <b>1357683,6</b>   | <b>4085539,6</b>                     | <b>369494,4</b>                      | <b>1345245,9</b>                           | <b>257370,4</b>  | <b>564083,5</b>  |
| powiaty.....<br>powiats  | 2693354,4         | 349763,1   | 25057,7  | 323401,6   | 821112,5                             | 137377,3                             | 364237,6                                   | 110320,4   | 182742,0   |
| miasta na prawach<br>powiatu.....<br>cities with powiat status | 14948337,0        | 4831244,5  | 1341131,1  | 1034282,0  | 3264427,1                            | 232117,1                             | 981008,4                                   | 147050,0   | 381341,5   |
| <b>Podregion (Subregion)<br/>ciechanowsko-plocki</b>           |                   |  |  |  |                                      |                                      |  |  |  |
| Powiaty: Powiats:  |                   |  |  |  |                                      |                                      |  |  |  |
| ciechanowski.....  | 84827,3           | 4744,2   | 91,4   | 10018,2  | 30589,9                              | 3620,3                               | 16677,1                                    | 3241,1   | 5464,8   |
| gostyniński.....   | 46395,4           | 1755,3   | 116,1  | 5492,5   | 14834,3                              | 2541,3                               | 10879,3                                    | 1814,3   | 3399,2   |
| miławski.....  | 59889,4           | 6000,2   | 516,2  | 6579,8   | 25064,1                              | 2543,5                               | 5771,6                                     | 2721,4   | 2602,5   |
| plocki.....  | 84791,1           | 6890,5   | 2294,0   | 14306,4  | 18528,2                              | 4355,3                               | 28906,8                                    | 5000,3   | 1790,1   |
| pioński.....   | 78094,9           | 9548,2   | 812,7  | 8357,9   | 32216,1                              | 4607,7                               | 7261,9                                     | 3388,2   | 4277,4   |
| sierpecki.....   | 54694,7           | 9247,6   | 45,6   | 6127,2   | 18388,2                              | 3626,2                               | 4863,8                                     | 2442,9   | 3453,1   |
| żuromiński.....  | 42530,3           | 5764,0   | 307,4  | 4434,4   | 15923,6                              | 2083,7                               | 3457,0                                     | 1681,5   | 1226,4   |
| Miasto na prawach powiatu:<br>City with powiat status:         |                   |  |  |  |                                      |                                      |  |  |  |
| Plock.....   | 769457,6          | 125033,2   | 16989,3  | 59227,1  | 246218,0                             | 11540,9                              | 78708,0                                    | 10630,4  | 30781,1  |
| <b>Podregion (Subregion)<br/>ostrolęcko-siedlecki</b>          |                   |  |  |  |                                      |                                      |  |  |  |
| Powiaty: Powiats:  |                   |  |  |  |                                      |                                      |  |  |  |
| łosicki.....   | 34521,1           | 9264,2   | 16,1   | 3033,9   | 8966,7                               | 1385,3                               | 1047,6                                     | 1617,1   | 4975,3   |
| makowski.....  | 46118,3           | 10320,4  | 6,9  | 4766,6   | 14655,8                              | 2814,8                               | 3233,4                                     | 1395,5   | 3151,0   |
| ostrolęcki.....  | 68392,9           | 25817,7  | 668,4  | 8149,4   | 12741,0                              | 5938,1                               | 3546,8                                     | 5026,8   | 1720,2   |
| ostrowski.....   | 61911,8           | 12407,4  | 174,5  | 6338,8   | 25476,8                              | 3238,4                               | 2982,8                                     | 2874,2   | 3215,1   |
| przasnyski.....  | 66020,7           | 6108,1   | 232,1  | 6691,4   | 23262,1                              | 2074,5                               | 9613,4                                     | 1328,9   | 3591,6   |
| pultuski.....  | 55289,5           | 4903,2   | 240,8  | 6172,4   | 13202,3                              | 2603,4                               | 12804,4                                    | 4564,3   | 4570,2   |
| siedlecki.....   | 39871,3           | 12809,4  | 95,2   | 9143,2   | 3395,1                               | 15,7                                 | 3685,1                                     | 1831,4   | 5369,3   |
| sokołowski.....  | 60577,7           | 18291,1  | 25,1   | 6773,0   | 15804,8                              | 2039,3                               | 5781,5                                     | 2249,6   | 1800,5   |
| węgrowski.....   | 55515,0           | 3589,1   | 54,6   | 6054,2   | 24335,1                              | 2675,3                               | 4281,3                                     | 1624,3   | 5950,3   |
| wyszkowski.....  | 75105,0           | 6960,0   | 114,6  | 7289,6   | 29352,9                              | 3221,9                               | 13969,9                                    | 2944,1   | 6171,7   |
| Miasta na prawach powiatu:<br>Cities with powiat status:       |                   |  |  |  |                                      |                                      |  |  |  |
| Ostrolęka.....   | 250892,1          | 22031,0  | 5514,4   | 18361,9  | 113059,8                             | 952,8                                | 38887,5                                    | 3047,4   | 8219,5   |
| Siedlce.....   | 397748,2          | 53499,8  | 12600,0  | 21847,0  | 168753,9                             | 14663,8                              | 43600,8                                    | 6483,8   | 12429,9  |

TABL. 8 (88). WYDATKI BUDŻETÓW POWIATÓW I MIAST NA PRAWACH POWIATU WEDŁUG DZIAŁÓW W 2012 R. (dok.)  
EXPENDITURE OF POWIATS BUDGETS AND CITIES WITH POWIAT STATUS BY DIVISION IN 2012 (cont.)

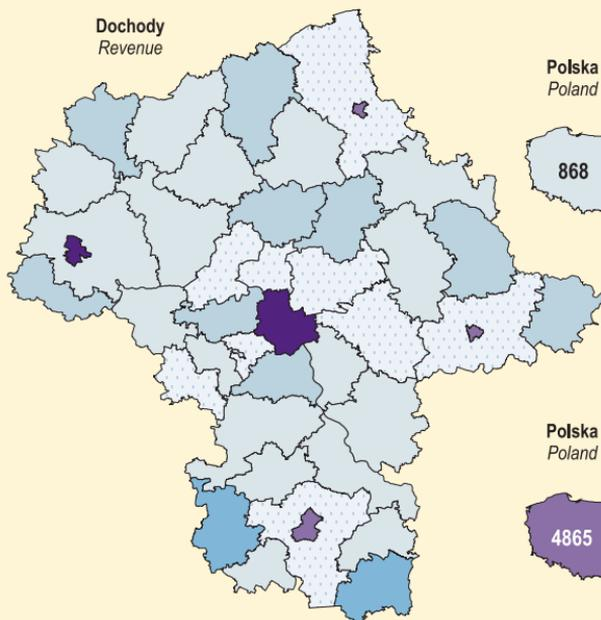
| WYSZCZEGÓLNIENIE<br>SPECIFICATION                      | Ogółem<br>Total | W tym / Of which   |  |  |                                      |                                      |  |  |  |
|--|-----------------|--|--|--|--------------------------------------|--------------------------------------|--|--|--|
|  |                 | transport<br>i łączność<br>transport<br>and commu-<br>nication | gospodarka<br>mieszka-<br>niowa<br>dwelling<br>economy | admini-<br>stracja<br>publiczna<br>public<br>administra-<br>tion | oświata i<br>wychowanie<br>education | ochrona<br>zdrowia<br>health<br>care | pomoc<br>społeczna<br>social<br>assistance | pozostałe<br>zadania w<br>zakresie<br>polityki<br>społecznej<br>other tasks<br>in sphere of<br>social policy | edukacyjna<br>opieka wy-<br>chowawcza<br>educational<br>care |
| w tys. zł / in thous. zł                               |                 |  |  |  |                                      |                                      |  |  |  |
| <b>Podregion (Subregion)<br/>radomski</b>              |                 |  |  |  |                                      |                                      |  |  |  |
| Powiaty: Powiats:                                      |                 |  |  |  |                                      |                                      |  |  |  |
| białobrzegi.....                                       | 34024,9         | 3070,6   | 90,7   | 4154,7   | 15823,2                              | 1362,7                               | 3769,5                                     | 1137,7   | 590,6  |
| kozienicki.....  | 65331,1         | 9401,7   | 94,0   | 10546,4  | 15996,1                              | 4602,2                               | 7178,1                                     | 2472,0   | 4264,8   |
| lipski.....  | 46571,8         | 5420,5   | 78,3   | 3890,0   | 17499,4                              | 1650,2                               | 6798,1                                     | 2188,4   | 4710,5   |
| przysuski.....   | 60487,7         | 5119,6   | 56,5   | 6003,4   | 25555,2                              | 3439,4                               | 1029,0                                     | 1897,8   | 12936,9  |
| radomski.....  | 111781,3        | 15041,0  | 145,7  | 15490,1  | 19316,3                              | 21514,5                              | 20516,2                                    | 13808,2  | 2538,7   |
| szydlowiecki.....                                      | 34386,8         | 5199,1   | 87,4   | 4602,8   | 7962,9                               | 4252,0                               | 3850,6                                     | 2595,9   | 1675,8   |
| zwoleński.....   | 30650,2         | 4402,3   | 97,5   | 4676,0   | 8102,1                               | 1950,4                               | 4031,3                                     | 1849,9   | 975,6  |
| Miasto na prawach powiatu:<br>City with powiat status: |                 |  |  |  |                                      |                                      |  |  |  |
| Radom.....   | 917549,8        | 165282,9   | 30114,9  | 44432,6  | 356348,9                             | 13959,9                              | 142141,9                                   | 12008,9  | 32115,5  |
| <b>Podregion (Subregion)<br/>m.st. Warszawa</b>        |                 |  |  |  |                                      |                                      |  |  |  |
| Miasto na prawach powiatu:<br>City with powiat status: |                 |  |  |  |                                      |                                      |  |  |  |
| m.st. Warszawa.....                                    | 12612689,3      | 4465397,6  | 1275912,4  | 890413,3   | 2380046,5                            | 190999,7                             | 677670,3                                   | 114879,4   | 297795,7   |
| <b>Podregion (Subregion)<br/>warszawski wschodni</b>   |                 |  |  |  |                                      |                                      |  |  |  |
| Powiaty: Powiats:                                      |                 |  |  |  |                                      |                                      |  |  |  |
| garwoliński.....                                       | 100800,2        | 11802,4  | 4732,5   | 7926,9   | 46011,2                              | 3336,8                               | 6122,8                                     | 2369,0   | 10741,1  |
| legionowski.....                                       | 80276,8         | 13826,2  | 1502,2   | 15534,7  | 17605,7                              | 2697,3                               | 9314,7                                     | 2803,6   | 2243,7   |
| miński.....  | 124619,2        | 15849,9  | 730,4  | 12194,3  | 51165,7                              | 6017,7                               | 18564,4                                    | 3583,9   | 7808,7   |
| nowodworski.....                                       | 53124,4         | 7569,0   | 130,8  | 8548,3   | 14887,8                              | 2935,7                               | 8241,3                                     | 2379,6   | 1344,3   |
| otwocki.....   | 103146,1        | 9477,5   | 2265,5   | 11137,3  | 31376,8                              | 5009,5                               | 12000,4                                    | 2700,5   | 11353,5  |
| wołomiński.....  | 150139,5        | 25591,8  | 649,1  | 17203,5  | 39969,1                              | 8983,3                               | 16434,5                                    | 8024,3   | 13133,0  |
| <b>Podregion (Subregion)<br/>warszawski zachodni</b>   |                 |  |  |  |                                      |                                      |  |  |  |
| Powiaty: Powiats:                                      |                 |  |  |  |                                      |                                      |  |  |  |
| grodziski.....   | 70785,8         | 7980,1   | 1808,2   | 8210,3   | 22662,3                              | 1785,0                               | 8367,2                                     | 2295,7   | 1396,4   |
| grójecki.....  | 88325,3         | 8280,3   | 486,7  | 9519,6   | 30711,2                              | 2350,8                               | 13447,3                                    | 2628,9   | 6512,9   |
| piaseczyński.....                                      | 165934,1        | 12679,1  | 1488,7   | 14058,6  | 36350,0                              | 3098,8                               | 36092,7                                    | 2347,0   | 8965,8   |
| pruszkowski.....                                       | 121462,2        | 12698,7  | 2484,5   | 19035,3  | 23275,3                              | 3765,0                               | 14500,9                                    | 2593,9   | 7057,0   |
| sochaczewski.....                                      | 75737,1         | 12199,3  | 85,0   | 8717,0   | 31482,6                              | 2378,3                               | 8453,0                                     | 1957,1   | 4863,4   |
| warszawski zachodni.....                               | 109225,4        | 7457,5   | 2209,3   | 15822,2  | 24016,9                              | 1915,1                               | 15232,3                                    | 2449,7   | 13405,6  |
| żyrardowski.....                                       | 51998,2         | 2275,8   | 22,9   | 6401,3   | 14605,4                              | 4947,5                               | 11529,5                                    | 2491,4   | 3495,0   |

TABLE 9 (89). **DOCHODY I WYDATKI BUDŻETÓW POWIATÓW I MIAST NA PRAWACH POWIATU NA 1 MIESZKAŃCA W 2012 R.**  
**REVENUE AND EXPENDITURE OF POWIATS BUDGETS AND CITIES WITH POWIAT STATUS PER CAPITA IN 2012**

| WYSZCZEGÓLNIENIE<br>SPECIFICATION                                     | Dochody<br>Revenue |   | Wydatki<br>Expenditure |   |
|---|--------------------|---|------------------------|---|
|   | ogółem<br>total    | w tym<br>własne<br>of which<br>own<br>revenue | ogółem<br>total        | w tym<br>bieżące<br>of which<br>current<br>expendi-<br>ture |
|   |                    |   |                        |   |
| <b>OGÓŁEM</b><br><b>TOTAL</b>   | <b>3191,72</b>     | <b>2066,31</b>                                | <b>3332,88</b>         | <b>2785,99</b>  |
| powiaty.....<br><i>powiats</i>  | 859,19             | 291,98  | 866,61                 | 753,43  |
| miasta na prawach<br>powiatu.....<br><i>cities with powiat status</i> | 6509,03            | 4589,74                                       | 6840,39                | 5676,68   |
| <b>Podregion (Subregion)</b><br><b>ciechanowsko-plocki</b>            |                    |   |                        |   |
| Powiaty: <i>Powiats:</i>  |                    |   |                        |   |
| ciechanowski.....   | 937,63             | 305,59  | 929,16                 | 894,34  |
| gostyniński.....  | 1016,06            | 260,03  | 992,63                 | 969,91  |
| mławski.....  | 825,88             | 196,22  | 803,16                 | 732,64  |
| plocki.....   | 802,25             | 299,93  | 766,71                 | 712,71  |
| pioński.....  | 913,78             | 217,84  | 876,78                 | 783,38  |
| sierpecki.....  | 954,17             | 217,62  | 1019,62                | 833,31  |
| żuromiński.....   | 1025,90            | 186,22  | 1055,37                | 871,89  |
| Miasto na prawach powiatu:<br><i>City with powiat status:</i>         |                    |   |                        |   |
| Plock.....  | 6292,20            | 3771,06                                       | 6202,90                | 5097,64   |
| <b>Podregion (Subregion)</b><br><b>ostrolęcko-siedlecki</b>           |                    |   |                        |   |
| Powiaty: <i>Powiats:</i>  |                    |   |                        |   |
| łosicki.....  | 1062,77            | 158,56  | 1064,74                | 924,20  |
| makowski.....   | 954,89             | 170,01  | 983,58                 | 788,69  |
| ostrolęcki.....   | 738,37             | 157,91  | 779,76                 | 497,75  |
| ostrowski.....  | 823,06             | 174,81  | 822,57                 | 642,25  |
| przasnyski.....   | 1153,61            | 245,52  | 1225,06                | 875,71  |
| pultuski.....   | 1118,43            | 316,38  | 1076,68                | 1009,36   |
| siedlecki.....  | 490,94             | 138,53  | 486,79                 | 339,73  |
| sokolowski.....   | 1036,85            | 214,15  | 1073,12                | 737,30  |
| węgrowski.....  | 822,96             | 184,04  | 817,27                 | 782,06  |
| wyszakowski.....  | 1011,68            | 252,55  | 1017,92                | 921,34  |
| Miasta na prawach powiatu:<br><i>Cities with powiat status:</i>       |                    |   |                        |   |
| Ostrolęka.....  | 4559,67            | 2280,24                                       | 4700,55                | 4225,85   |
| Siedlce.....  | 4805,78            | 2266,78                                       | 5199,66                | 4162,80   |
| <b>Podregion (Subregion)</b><br><b>radomski</b>                       |                    |   |                        |   |
| Powiaty: <i>Powiats:</i>  |                    |   |                        |   |
| białobrzeski.....   | 970,87             | 195,50  | 1006,68                | 804,51  |
| kozienicki.....   | 930,29             | 319,88  | 1047,61                | 852,55  |
| lipski.....   | 1215,90            | 233,16  | 1289,51                | 1079,52   |
| przysuski.....  | 1386,58            | 165,82  | 1394,79                | 1131,84   |
| radomski.....   | 752,28             | 187,69  | 743,63                 | 668,80  |
| szydlowiecki.....   | 828,80             | 218,92  | 844,53                 | 716,57  |
| zwoleński.....  | 807,82             | 186,04  | 826,35                 | 740,55  |
| Miasto na prawach powiatu:<br><i>City with powiat status:</i>         |                    |   |                        |   |
| Radom.....  | 4051,82            | 1832,05                                       | 4169,51                | 3605,41   |
| <b>Podregion (Subregion)</b><br><b>m.st. Warszawa</b>                 |                    |   |                        |   |
| Miasto na prawach powiatu:<br><i>City with powiat status:</i>         |                    |   |                        |   |
| m.st. Warszawa.....   | 6977,66            | 5179,57                                       | 7370,14                | 6097,92   |
| <b>Podregion (Subregion)</b><br><b>warszawski wschodni</b>            |                    |   |                        |   |
| Powiaty: <i>Powiats:</i>  |                    |   |                        |   |
| garwoliński.....  | 889,09             | 184,71  | 929,12                 | 765,65  |
| legionowski.....  | 731,96             | 369,32  | 734,25                 | 614,46  |
| miński.....   | 791,67             | 300,94  | 838,84                 | 707,41  |
| nowodworski.....  | 682,59             | 309,44  | 679,52                 | 588,08  |
| otwocki.....  | 867,83             | 351,21  | 848,16                 | 807,35  |
| wolomiński.....   | 668,29             | 311,65  | 669,51                 | 573,21  |
| <b>Podregion (Subregion)</b><br><b>warszawski zachodni</b>            |                    |   |                        |   |
| Powiaty: <i>Powiats:</i>  |                    |   |                        |   |
| grodziski.....  | 811,79             | 402,44  | 814,44                 | 750,32  |
| grójecki.....   | 880,54             | 285,46  | 896,62                 | 791,45  |
| piaseczyński.....   | 1001,23            | 567,93  | 990,40                 | 925,50  |
| pruskowski.....   | 736,80             | 436,71  | 777,10                 | 705,02  |
| sochaczewski.....   | 901,49             | 271,40  | 889,64                 | 775,72  |
| warszawski zachodni.....  | 1028,50            | 496,49  | 1002,97                | 947,63  |
| żyrardowski.....  | 713,26             | 326,78  | 678,63                 | 674,80  |

**DOCHODY I WYDATKI BUDŻETÓW POWIATÓW  
I MIAST NA PRAWACH POWIATU NA 1 MIESZKAŃCA W 2012 R.**  
REVENUE AND EXPENDITURE OF POWIATS BUDGETS  
AND CITIES WITH POWIAT STATUS PER CAPITA IN 2012

**Dochody**  
Revenue



**Polska**  
Poland


868

**Powiaty**  
Powiats

**Województwo**  
Voivodship

859

W zł:  
In zł:



**Miasta na prawach powiatu**  
Cities with powiat status

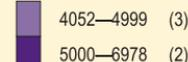
**Polska**  
Poland

4865

**Województwo**  
Voivodship

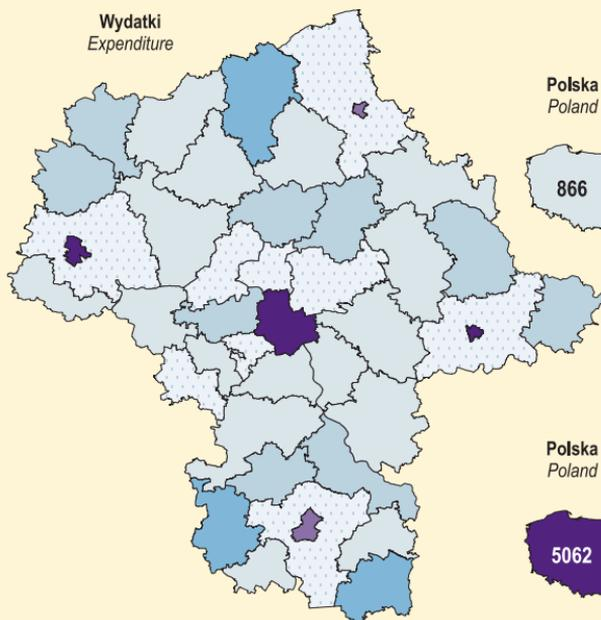
6509

W zł:  
In zł:



W nawiasach podano liczbę powiatów i miast na prawach powiatu.  
Number of powiats and cities with powiat status is given in brackets.

**Wydatki**  
Expenditure



**Polska**  
Poland


866

**Powiaty**  
Powiats

**Województwo**  
Voivodship

867

W zł:  
In zł:



**Miasta na prawach powiatu**  
Cities with powiat status

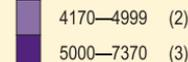
**Polska**  
Poland

5062

**Województwo**  
Voivodship

6840

W zł:  
In zł:

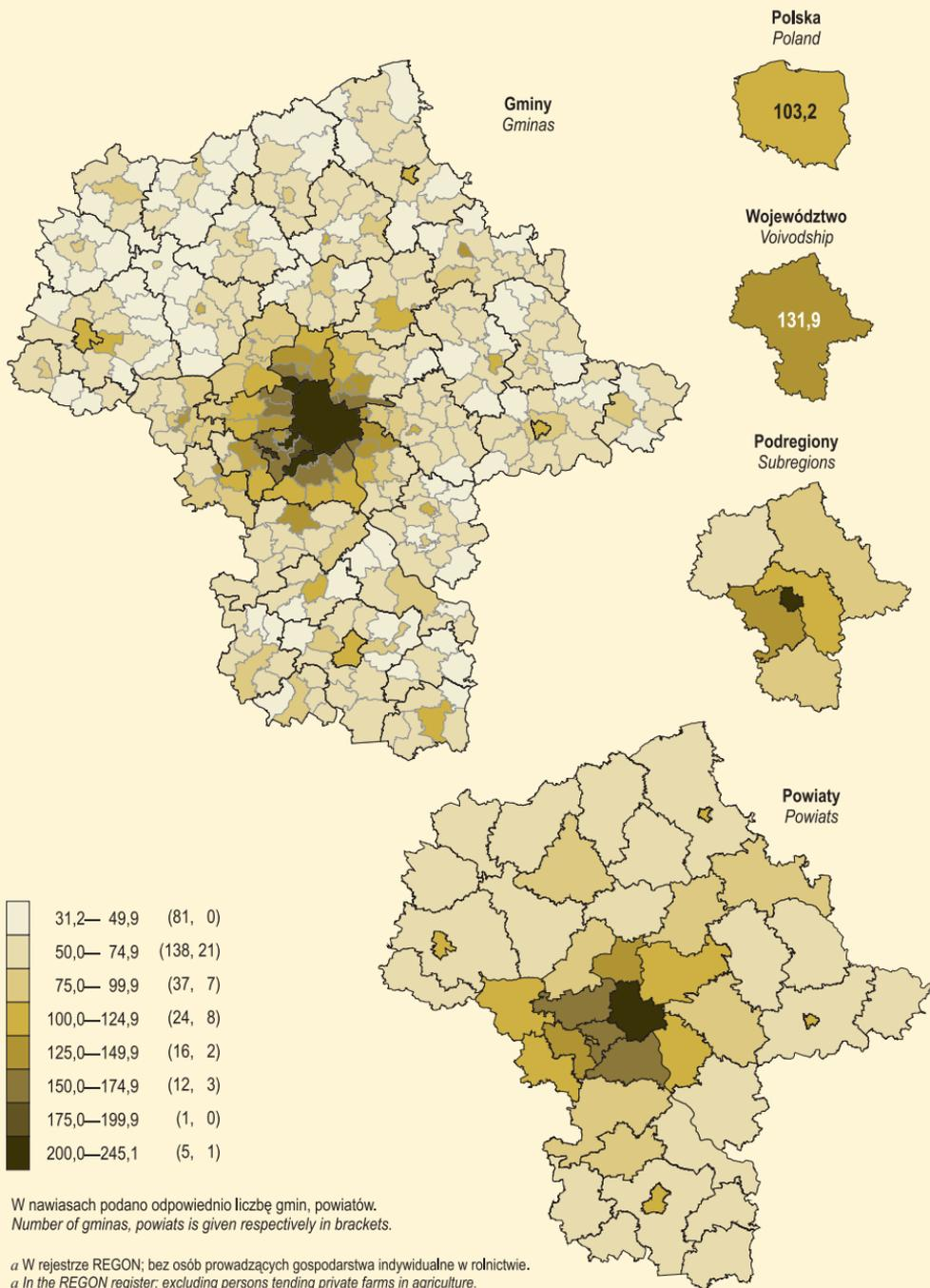


**PODMIOTY GOSPODARKI NARODOWEJ<sup>a</sup> NA 1000 LUDNOŚCI W 2012 R.**

Stan w dniu 31 XII

**ENTITIES OF THE NATIONAL ECONOMY<sup>a</sup> PER 1000 POPULATION IN 2012**

As of 31 XII



## DZIAŁ XIV INWESTYCJE. ŚRODKI TRWAŁE

### Uwagi ogólne

#### Inwestycje

1. Informacje o nakładach inwestycyjnych opracowano według zasad systemu rachunków narodowych, zgodnie z zaleceniami „Europejskiego Systemu Rachunków Narodowych i Regionalnych (ESA 1995)”.

**Nakłady inwestycyjne** są to nakłady finansowe lub rzeczowe, których celem jest stworzenie nowych środków trwałych lub ulepszenie (przebudowa, rozbudowa, rekonstrukcja lub modernizacja) istniejących obiektów majątku trwałego, a także nakłady na tzw. pierwsze wyposażenie inwestycji.

Nakłady inwestycyjne dzielą się na nakłady na środki trwałe oraz pozostałe nakłady.

**Nakłady na środki trwałe** są to nakłady na:

- budynki i budowle (obejmują budynki i lokale oraz obiekty inżynierii lądowej i wodnej), w tym m.in. roboty budowlano-montażowe, dokumentacje projektowo-kosztorysowe,
- maszyny, urządzenia techniczne i narzędzia (łącznie z przyrządami, ruchomościami i wyposażeniem),
- środki transportu,
- inne, tj.: melioracje szczegółowe, koszty ponoszone przy nabyciu gruntów i używanych środków trwałych oraz inwentarz żywy (stado podstawowe) i zasadzenia wieloletnie, a ponadto odsetki od kredytów i pożyczek inwestycyjnych za okres realizacji inwestycji, z wyjątkiem odsetek nieuwzględnionych w wartości nakładów na środki trwałe przez podmioty stosujące Międzynarodowe Standardy Rachunkowości (MSR), wprowadzone od 1 I 2005 r.

**Pozostałe nakłady** są to nakłady na tzw. pierwsze wyposażenie inwestycji oraz inne koszty związane z realizacją inwestycji. Nakłady te nie zwiększają wartości środków trwałych.

2. Nakłady inwestycyjne zaliczono do odpowiednich sekcji PKD 2007 zgodnie z zaklasyfikowaniem działalności inwestora (podmiotu gospodarki narodowej), z wyjątkiem nakładów na obiekty niezwiązane z jego podstawową działalnością, które zaliczono do odpowiednich sekcji według kryterium przeznaczenia obiektu (dotyczy np.: budynków i lokali mieszkalnych, obiektów przeznaczonych dla potrzeb edukacji, ochrony zdrowia, sportu i rekreacji).

## CHAPTER XIV INVESTMENTS. FIXED ASSETS

### General notes

#### Investments

1. Information regarding investment outlays was compiled according to the principles of the system of national accounts, according to recommendations of “European System of National and Regional Accounts (ESA 1995)”.

**Investment outlays** are financial or tangible outlays, the purpose of which is the creation of new fixed assets or the improvement (rebuilding, enlargement, reconstruction or modernization) of existing capital asset items, as well as outlays on so-called initial investments.

Investment outlays are divided into outlays on fixed assets and other outlays.

**Outlays on fixed assets** include outlays on:

- buildings and structures (include buildings and places as well as civil engineering works), of which, among others, construction and assembly works, design and cost estimate documentations,
- machinery, technical equipment and tools (including instruments, moveables and endowments),
- transport equipment,
- others, i.e., detailed meliorations, costs incurred for purchasing land and second-hand fixed assets as well as livestock (basic herd), long-term plantings, interests on investment credits and investment loans for the period of investment realization, except for interests not included in outlays on fixed assets by units that use International Accounting Standards (IAS) implemented since 1 I 2005.

**Other outlays** are outlays on so-called initial investments as well as other costs connected with investment realization. These outlays do not increase the value of fixed assets.

2. Investment outlays are included into the appropriate sections of the NACE Rev. 2 in accordance with the classification of the investor's activity (entity of the national economy), with the exception of outlays on structures not connected with its basic activity, which were included into the appropriate sections according to the criteria of structure destination (concerning, e.g.: residential buildings and places, buildings for education, health care, sport and recreational purposes).

## Środki trwałe

1. Do **środków trwałych** zalicza się kompletne i nadające się do użytku składniki majątkowe o przewidywanym okresie używania dłuższym niż rok, w tym również drogi publiczne, ulice i place łącznie z pobocznymi i podbudową, uzbrojenie terenu, zasadzenia wieloletnie, melioracje, budowle wodne, grunty, inwentarz żywy (stado podstawowe) oraz od 1 I 2002 r. spółdzielcze własnościowe prawo do lokalu mieszkalnego i spółdzielcze prawo do lokalu niemieszkalnego (użytkowego).

Dane o środkach trwałych nie obejmują wartości gruntów uznanych od 1 I 1991 r. za środki trwałe zgodnie z rozporządzeniem Rady Ministrów z dnia 12 XII 1990 r. (Dz.U. Nr 90, poz. 529) oraz prawa użytkowania wieczystego gruntu uznanego od 1 I 2002 r. za środki trwałe zgodnie z ustawą o rachunkowości z dnia 29 IX 1994 r. (tekst jednolity: Dz.U. z 2009 r. Nr 152, poz. 1223 z późn. zm.).

2. **Wartość brutto środków trwałych** jest to wartość równa nakładom poniesionym na ich zakup lub wytworzenie, bez potrącenia wartości zużycia (umorzenia).

Przez **wartość brutto** środków trwałych w **bieżących cenach ewidencyjnych** według stanu w dniu 31 XII należy rozumieć:

- w zakresie środków trwałych przekazanych do eksploatacji:
  - przed 1 I 1995 r. — wartość w cenach odtworzenia z września 1994 r.,
  - po 1 I 1995 r. — wartość w cenach bieżących nabywania lub wytworzenia;
- w podmiotach stosujących Międzynarodowe Standardy Rachunkowości (MSR), wprowadzone od 1 I 2005 r. — również wycenę według wartości godziwej.

**Wartość brutto w cenach odtworzenia** została ustalona w wyniku aktualizacji (wyceny) środków trwałych w gospodarce narodowej dokonanej według stanu w dniu 1 I 1995 r. zgodnie z postanowieniami rozporządzenia Ministra Finansów z dnia 20 I 1995 r. w sprawie amortyzacji środków trwałych oraz wartości niematerialnych i prawnych, a także aktualizacji wyceny środków trwałych (Dz.U. Nr 7, poz. 34).

## Fixed assets

1. *Fixed assets include asset components and other objects completed and ready for usage with an expected period of utility exceeding 1 year, of which also public roads, streets and squares, together with shoulders and foundations, development of tracts of land, long-term plantings, meliorations, water structures, land, livestock (basic herd) as well as since 1 I 2002 cooperative ownership right to residential premise and cooperative right to non-residential (utilitarian) premise.*

*Data regarding fixed assets do not include the value of land recognised, since 1 I 1991, as a fixed assets, in accordance with the decree of the Council of Ministers, dated 12 XII 1990 (Journal of Laws No. 90, item 529) as well as right of perpetual use of land, regarded as fixed assets since 1 I 2002, in accordance with Accounting Act, dated 29 IX 1994 (unified text: Journal of Laws 2009 No. 152, item 1223 with later amendments).*

2. *The gross value of fixed assets is the value equal to the outlays incurred on purchasing or manufacturing them, without deducting consumption value (depreciation).*

*The gross value of fixed assets at current book-keeping prices is understood, as of 31 XII:*

- *within the scope of fixed assets designated for exploitation:*
  - *before 1 I 1995 — the value at replacement prices of September 1994,*
  - *after 1 I 1995 — the purchase or manufacturing value at current prices;*
- *in units that use International Accounting Standards (IAS) implemented since 1 I 2005 — also revaluation according to fair value.*

*The gross value at replacement prices was established as a result of the revaluation of fixed assets in the national economy made as of 1 I 1995, in accordance with the decisions of the decree of the Ministry of Finance, dated 20 I 1995, regarding the depreciation of fixed assets and intangible fixed assets, as well as the revaluation of fixed assets (Journal of Laws No. 7, item 34).*

## Inwestycje

### Investments

TABL. 1 (90). NAKŁADY INWESTYCYJNE W PRZEDSIĘBIORSTWACH<sup>a</sup> W 2012 R. (ceny bieżące)  
INVESTMENT OUTLAYS IN ENTERPRISES<sup>a</sup> IN 2012 (current prices)

| WYSZCZEGÓLNIENIE<br>SPECIFICATION                                 | Ogółem<br>Grand total | W tym Of which       |   |                             |  |  |  |  |
|---|-----------------------|----------------------|---|-----------------------------|--|--|--|--|
|   |                       | przemysł<br>industry |   | budownictwo<br>construction | handel; na-<br>prawa pojaz-<br>dów samocho-<br>dowych <sup>Δ</sup><br>trade; repair<br>of motor<br>vehicles <sup>Δ</sup> | transport<br>i gospodarka<br>magazynowa<br>transportation<br>and storage | informacja<br>i komunikacja<br>information<br>and communi-<br>cation | działalność<br>finansowa<br>i ubezpiecze-<br>niowa<br>financial and<br>insurance<br>activities |
|   |                       | razem<br>total       | w tym<br>przetwórstwo<br>przemysłowe<br>of which<br>manufacturing |                             |  |  |  |  |
| w tys. zł in thous. zł  |                       |                      |   |                             |  |  |  |  |
| <b>WOJEWÓDZTWO .....</b><br><i>VOIVODSHIP</i>                     | <b>27823568</b>       | <b>8227717</b>       | <b>5081227</b>  | <b>999672</b>               | <b>3703103</b>   | <b>4246812</b>   | <b>3891652</b>   | <b>2075709</b>   |
| <b>Podregion (Subregion)</b><br><b>ciechanowsko-płocki .....</b>  | <b>2277033</b>        | <b>1395601</b>       | <b>1144234</b>  | <b>40436</b>                | <b>141207</b>  | <b>481775</b>  | <b>26632</b>   | <b>29006</b>   |
| Powiaty: <i>Powiats:</i>  |                       |                      |   |                             |  |  |  |  |
| ciechanowski .....  | 444811                | 191977               | 167432  | 818                         | 47723  | 157793   | 19653  | 16438  |
| gostyniński .....   | 50990                 | 28007                | 19282   | 4032                        | 1061   | 15432  | —  | 599  |
| mławski .....   | 354122                | 160352               | 114635  | 3437                        | 5096   | 149691   | 903  | 3890   |
| płocki .....  | 175761                | 55448                | 32223   | 7695                        | 13719  | 90363  | 82   | 948  |
| płoński .....   | 139554                | 82396                | 50418   | 4065                        | 21324  | 20055  | 82   | 1618   |
| sierpecki .....   | 67695                 | 45637                | 35696   | 373                         | 285  | 7655   | 9  | 68   |
| żuromiński .....  | 24570                 | 22102                | 17276   | 20                          | 804  | 97   | —  | 558  |
| Miasto na prawach powiatu:<br><i>City with powiat status:</i>     |                       |                      |   |                             |  |  |  |  |
| Płock .....   | 1019530               | 809682               | 707272  | 19996                       | 51195  | 40689  | 5903   | 4887   |
| <b>Podregion (Subregion)</b><br><b>ostrolęcko-siedlecki .....</b> | <b>1926680</b>        | <b>1377019</b>       | <b>1101528</b>  | <b>80066</b>                | <b>210529</b>  | <b>132838</b>  | <b>19772</b>   | <b>11360</b>   |
| Powiaty: <i>Powiats:</i>  |                       |                      |   |                             |  |  |  |  |
| łosicki .....   | 35792                 | 10895                | 10020   | 263                         | 11770  | 9275   | 71   | 308  |
| makowski .....  | 48251                 | 16813                | 12387   | 10651                       | 13565  | 1263   | 1  | 119  |
| ostrolęcki .....  | 69629                 | 51080                | 38795   | 140                         | 5540   | 6791   | —  | 3976   |
| ostrowski .....   | 125364                | 82508                | 82009   | 2975                        | 27690  | 3505   | 2432   | 701  |
| przasnyski .....  | 39512                 | 28349                | 25462   | 182                         | 897  | 8388   | 115  | 494  |
| pultuski .....  | 48028                 | 21416                | 16327   | 1246                        | 3345   | 14930  | 5  | 1080   |
| siedlecki .....   | 143946                | 87587                | 63971   | 6164                        | 10163  | 28466  | 58   | 607  |
| sokołowski .....  | 163972                | 124613               | 122579  | 436                         | 26113  | 6208   | 1210   | 893  |
| węgrowski .....   | 66370                 | 41490                | 33163   | 34                          | 8632   | 7009   | 1752   | 653  |
| wyszkowski .....  | 158125                | 103975               | 50156   | 2317                        | 8912   | 23363  | 10140  | 489  |
| Miasta na prawach powiatu:<br><i>Cities with powiat status:</i>   |                       |                      |   |                             |  |  |  |  |
| Ostrolęka .....   | 846340                | 753425               | 633857  | 5397                        | 44733  | 13629  | 650  | 1491   |
| Siedlce .....   | 181351                | 54868                | 12802   | 50261                       | 49169  | 10011  | 3338   | 549  |

<sup>a</sup> Dane dotyczą podmiotów gospodarczych, w których liczba pracujących przekracza 9 osób; według lokalizacji inwestycji.

<sup>a</sup> Data concern economic entities employing more than 9 persons; according to investment location.

TABL. 1 (90). NAKŁADY INWESTYCYJNE W PRZEDSIĘBIORSTWACH<sup>a</sup> W 2012 R. (dok.)  
 INVESTMENT OUTLAYS IN ENTERPRISES<sup>a</sup> IN 2012 (cont.)

| WYSZCZEGÓLNIENIE<br>SPECIFICATION                        | Ogółem<br>Grand total | W tym Of which    |   |                             |  |  |  |  |
|--|-----------------------|-------------------|---|-----------------------------|--|--|--|--|
|  |                       | przemysł industry |   | budownictwo<br>construction | handel; na-<br>prawa pojaz-<br>dów samocho-<br>dowych <sup>Δ</sup><br>trade; repair<br>of motor<br>vehicles <sup>Δ</sup> | transport<br>i gospodarka<br>magazynowa<br>transportation<br>and storage | informacja<br>i komunikacja<br>information<br>and communi-<br>cation | działalność<br>finansowa<br>i ubezpiecze-<br>niowa<br>financial and<br>insurance<br>activities |
|  |                       | razem<br>total    | w tym<br>przetwórstwo<br>przemysłowe<br>of which<br>manufacturing |                             |  |  |  |  |
| w tys. zł in thous. zł                                   |                       |                   |   |                             |  |  |  |  |
| <b>Podregion (Subregion)<br/>radomski .....</b>          | <b>889271</b>         | <b>580290</b>     | <b>292729</b>   | <b>15271</b>                | <b>79612</b>   | <b>88446</b>   | <b>7108</b>  | <b>9428</b>  |
| Powiaty: Powiats:  |                       |                   |   |                             |  |  |  |  |
| bialobrzegi .....  | 29851                 | 20221             | 20221   | —                           | 7011   | 433  | 109  | 146  |
| kozienski .....  | 248493                | 234171            | 16504   | 4756                        | 2201   | 801  | 63   | 3280   |
| lipski .....   | 14855                 | 10208             | 10208   | —                           | 65   | 1659   | 104  | 196  |
| przysuski .....  | 51530                 | 45282             | 45282   | 499                         | 420  | 3087   | —  | 125  |
| radomski .....   | 71645                 | 34331             | 33949   | 1448                        | 6154   | 6733   | 443  | 1277   |
| szydlowiecki .....                                       | 68876                 | 5592              | 4420  | 12                          | 5754   | 52524  | —  | 2  |
| zwoleniński .....  | 22268                 | 14610             | 1384  | 177                         | 2115   | 2  | 146  | 272  |
| Miasto na prawach powiatu:<br>City with powiat status:   |                       |                   |   |                             |  |  |  |  |
| Radom .....  | 381753                | 215875            | 160761  | 8379                        | 55892  | 23207  | 6243   | 4130   |
| <b>Podregion (Subregion)<br/>m.st. Warszawa .....</b>    | <b>17981818</b>       | <b>2572211</b>    | <b>828731</b>   | <b>774590</b>               | <b>2483237</b>   | <b>2807526</b>   | <b>3802566</b>   | <b>1872993</b>   |
| Miasto na prawach powiatu:<br>City with powiat status:   |                       |                   |   |                             |  |  |  |  |
| m.st. Warszawa .....                                     | 17981818              | 2572211           | 828731  | 774590                      | 2483237  | 2807526  | 3802566  | 1872993  |
| <b>Podregion (Subregion)<br/>warszawski wschodni ..</b>  | <b>2051722</b>        | <b>1157480</b>    | <b>876373</b>   | <b>36970</b>                | <b>190885</b>  | <b>310371</b>  | <b>12598</b>   | <b>22452</b>   |
| Powiaty: Powiats:  |                       |                   |   |                             |  |  |  |  |
| garwoliński .....  | 203601                | 147762            | 144844  | 346                         | 22063  | 1901   | 738  | 2071   |
| legionowski .....  | 327481                | 138226            | 20382   | 3039                        | 7069   | 47216  | 766  | 304  |
| miński .....   | 209573                | 100605            | 68455   | 10155                       | 41606  | 17427  | 2380   | 7878   |
| nowodworski .....  | 436762                | 180296            | 166406  | 1736                        | 48874  | 192880   | 306  | 780  |
| otwocki .....  | 394700                | 239432            | 227924  | 4456                        | 44279  | 23126  | 720  | 600  |
| wołomiński .....   | 479605                | 351159            | 248362  | 17238                       | 26994  | 27821  | 7688   | 10819  |
| <b>Podregion (Subregion)<br/>warszawski zachodni....</b> | <b>2697044</b>        | <b>1145116</b>    | <b>837632</b>   | <b>52339</b>                | <b>597633</b>  | <b>425856</b>  | <b>22976</b>   | <b>130470</b>  |
| Powiaty: Powiats:  |                       |                   |   |                             |  |  |  |  |
| grodziski .....  | 381085                | 52149             | 44463   | 1298                        | 33149  | 275561   | 228  | 913  |
| grójcecki .....  | 296092                | 241793            | 235897  | 1414                        | 29349  | 5328   | 916  | 3755   |
| piaseczyński .....                                       | 361689                | 193478            | 113165  | 5449                        | 96913  | 20029  | 15892  | 2638   |
| pruszkowski .....  | 714674                | 184483            | 137323  | 32095                       | 177607   | 24868  | 3055   | 120492   |
| sochaczewski .....                                       | 234436                | 177134            | 111709  | 1631                        | 21282  | 13964  | 527  | 709  |
| warszawski zachodni .....                                | 532680                | 209190            | 158979  | 8216                        | 230375   | 26875  | 2063   | 1341   |
| żyrardowski .....  | 176388                | 86889             | 36096   | 2236                        | 8958   | 59231  | 295  | 622  |

<sup>a</sup> Dane dotyczą podmiotów gospodarczych, w których liczba pracujących przekracza 9 osób; według lokalizacji inwestycji.  
<sup>a</sup> Data concern economic entities employing more than 9 persons; according to investment location.

## Środki trwałe

### Fixed assets

TABL. 2 (91). WARTOŚĆ BRUTTO ŚRODKÓW TRWAŁYCH W PRZEDSIĘBIORSTWACH<sup>a</sup> W 2012 R. (bieżące ceny ewidencyjne)  
Stan w dniu 31 XII  
GROSS VALUE OF FIXED ASSETS IN ENTERPRISES<sup>a</sup> IN 2012 (current book-keeping prices)  
As of 31 XII

| WYSZCZEGÓLNIENIE<br>SPECIFICATION                                 | Ogółem<br>Grand total | W tym / Of which    |   |                             |  |  |  |   |
|---|-----------------------|---------------------|---|-----------------------------|--|--|--|---|
|   |                       | przemysł / industry |   | budownictwo<br>construction | handel; na-<br>prawa pojaz-<br>dów samocho-<br>dowych <sup>Δ</sup><br>trade; repair<br>of motor<br>vehicles <sup>Δ</sup> | transport<br>i gospodarka<br>magazynowa<br>transportation<br>and storage | informacja<br>i komunikacja<br>information<br>and commun-<br>ication | obsługa rynku<br>nierucho-<br>mości <sup>Δ</sup><br>real estate<br>activities |
|   |                       | razem<br>total      | w tym<br>przetwórstwo<br>przemysłowe<br>of which<br>manufacturing |                             |  |  |  |   |
| w tys. zł / in thous. zł  |                       |                     |   |                             |  |  |  |   |
| <b>WOJEWÓDZTWO</b> .....<br><i>VOIVODSHIP</i>                     | <b>382910239</b>      | <b>120334046</b>    | <b>63489567</b>   | <b>8417977</b>              | <b>39072779</b>  | <b>64232082</b>  | <b>55381058</b>  | <b>29683204</b>   |
| <b>Podregion (Subregion)</b><br><b>ciechanowsko-płocki</b> .....  | <b>30632501</b>       | <b>23276756</b>     | <b>20328330</b>   | <b>609795</b>               | <b>1237795</b>   | <b>1861976</b>   | <b>532740</b>  | <b>1569192</b>  |
| Powiaty: <i>Poviats:</i>  |                       |                     |   |                             |  |  |  |   |
| ciechanowski .....  | 2340001               | 1241609             | 753177  | 41501                       | 287929   | 56759  | 338682   | 145811  |
| gostyński .....   | 769534                | 380077              | 359302  | 83200                       | 45012  | 64217  | —  | 103465  |
| mławski .....   | 1518459               | 1001172             | 900952  | 68997                       | 70385  | 51377  | 15935  | 119149  |
| płocki .....  | 1945468               | 579113              | 374493  | 97695                       | 217586   | 989670   | —  | —   |
| płoński .....   | 1356435               | 884536              | 733203  | 38270                       | 102519   | 19013  | 4115   | 111174  |
| sierpecki .....   | 719836                | 443791              | 369031  | 14991                       | 52134  | 31999  | —  | 65410   |
| żuromiński .....  | 205536                | 122202              | 81264   | 7181                        | 21651  | 8971   | 10   | 18136   |
| Miasto na prawach powiatu:<br><i>City with powiat status:</i>     |                       |                     |   |                             |  |  |  |   |
| Płock .....   | 21777232              | 18624256            | 16756908  | 257960                      | 440579   | 639970   | 173998   | 1006047   |
| <b>Podregion (Subregion)</b><br><b>ostrolęcko-siedlecki</b> ..... | <b>17134452</b>       | <b>11336368</b>     | <b>7134785</b>  | <b>915275</b>               | <b>1333768</b>   | <b>785590</b>  | <b>148063</b>  | <b>878439</b>   |
| Powiaty: <i>Poviats:</i>  |                       |                     |   |                             |  |  |  |   |
| łosicki .....   | 299037                | 126941              | 77379   | 3260                        | 51632  | 35597  | —  | 19268   |
| makowski .....  | 380757                | 192253              | 158162  | 39366                       | 51758  | 25379  | 16   | 38305   |
| ostrolęcki .....  | 794525                | 617597              | 591521  | 27210                       | 61854  | 46159  | —  | —   |
| ostrowski .....   | 1517163               | 1127203             | 1028008   | 24935                       | 108246   | 37407  | 67925  | 65536   |
| przasnyski .....  | 859045                | 524430              | 442954  | 4026                        | 17033  | 59024  | 2887   | 76918   |
| pułtuski .....  | 484612                | 176225              | 153952  | 35202                       | 37919  | 10718  | —  | 43232   |
| siedlecki .....   | 652112                | 333079              | 333079  | 64043                       | 55274  | 123234   | —  | —   |
| sokolowski .....  | 1634518               | 1087898             | 1027483   | 43354                       | 287899   | 61565  | 45460  | 39981   |
| węgrowski .....   | 700431                | 452668              | 358030  | 7921                        | 79364  | 60177  | 1219   | 39541   |
| wyszkowski .....  | 2166849               | 1580696             | 1027694   | 33662                       | 160190   | 128971   | 26865  | 156297  |
| Miasta na prawach powiatu:<br><i>Cities with powiat status:</i>   |                       |                     |   |                             |  |  |  |   |
| Ostrolęka .....   | 5092106               | 3996894             | 1480146   | 136984                      | 108909   | 76807  | 1265   | 176025  |
| Siedlce .....   | 2553297               | 1120484             | 456377  | 495312                      | 313690   | 120552   | 2426   | 223336  |

<sup>a</sup> Dane dotyczą podmiotów gospodarczych, w których liczba pracujących przekracza 9 osób; podziału środków trwałych według sekcji PKD 2007 dokonano zgodnie z siedzibą jednostki lokalnej rodzaju działalności.

<sup>a</sup> Data concern economic entities employing more than 9 persons; the division of fixed assets by NACE Rev. 2 sections was made according to the abode of local kind-of-activity unit.

TABL. 2 (91). WARTOŚĆ BRUTTO ŚRODKÓW TRWAŁYCH W PRZEDSIĘBIORSTWACH<sup>a</sup> W 2012 R. (dok.)  
Stan w dniu 31 XII  
GROSS VALUE OF FIXED ASSETS IN ENTERPRISES<sup>a</sup> IN 2012 (cont.)  
As of 31 XII

| WYSZCZEGÓLNIENIE<br>SPECIFICATION                        | W tym Of which        |                   |   |                             |  |  |  |   |
|--|-----------------------|-------------------|---|-----------------------------|--|--|--|---|
|  | Ogółem<br>Grand total | przemysł industry |   | budownictwo<br>construction | handel; na-<br>prawa pojaz-<br>dów samocho-<br>dowych <sup>Δ</sup><br>trade; repair<br>of motor<br>vehicles <sup>Δ</sup> | transport<br>i gospodarka<br>magazynowa<br>transportation<br>and storage | informacja<br>i komunikacja<br>information<br>and communi-<br>cation | obsługa rynku<br>nierucho-<br>mości <sup>Δ</sup><br>real estate<br>activities |
|  |                       | razem<br>total    | w tym<br>przetwórstwo<br>przemysłowe<br>of which<br>manufacturing |                             |  |  |  |   |
| w tys. zł in thous. zł                                   |                       |                   |   |                             |  |  |  |   |
| <b>Podregion (Subregion)<br/>radomski.....</b>           | <b>13515661</b>       | <b>9652054</b>    | <b>3409952</b>  | <b>231610</b>               | <b>791697</b>  | <b>363240</b>  | <b>288674</b>  | <b>1009921</b>  |
| Powiaty: Powiats:  |                       |                   |   |                             |  |  |  |   |
| bialobrzeski .....                                       | 243480                | 182010            | 182010  | 1057                        | 10222  | 4966   | —  | 20592   |
| kozienski .....  | 4862094               | 4701532           | 339083  | 18728                       | 35723  | 17374  | —  | 31754   |
| lipski.....  | 236015                | 183814            | 183814  | 3963                        | 2874   | 1398   | —  | 12665   |
| przysuski.....   | 407884                | 305612            | 305364  | 32832                       | 5847   | 2966   | 11   | 16161   |
| radomski.....  | 960836                | 610099            | 561609  | 32377                       | 87546  | 65117  | —  | 57128   |
| sztydlowiecki .....                                      | 247124                | 136847            | 103009  | 1548                        | 34662  | 13137  | —  | 16644   |
| zwoleński .....  | 258641                | 177510            | 93176   | 13696                       | 17306  | 9834   | 973  | 15791   |
| Miasto na prawach powiatu:<br>City with powiat status:   |                       |                   |   |                             |  |  |  |   |
| Radom .....  | 6299587               | 3354630           | 1641887   | 127409                      | 597517   | 248448   | 287690   | 839186  |
| <b>Podregion (Subregion)<br/>m.st. Warszawa .....</b>    | <b>257473341</b>      | <b>36712002</b>   | <b>13123874</b>   | <b>4219068</b>              | <b>26393927</b>  | <b>57250056</b>  | <b>54246734</b>  | <b>23133272</b>   |
| Miasto na prawach powiatu:<br>City with powiat status:   |                       |                   |   |                             |  |  |  |   |
| m.st. Warszawa.....                                      | 257473341             | 36712002          | 13123874  | 4219068                     | 26393927   | 57250056   | 54246734   | 23133272  |
| <b>Podregion (Subregion)<br/>warszawski wschodni...</b>  | <b>18050849</b>       | <b>10826501</b>   | <b>7827007</b>  | <b>580453</b>               | <b>1722847</b>   | <b>1870519</b>   | <b>51333</b>   | <b>1043108</b>  |
| Powiaty: Powiats:  |                       |                   |   |                             |  |  |  |   |
| garwoliński.....   | 2217764               | 1747322           | 1685347   | 27621                       | 160177   | 34870  | —  | 38992   |
| legionowski.....   | 3334763               | 1498357           | 310062  | 22901                       | 132407   | 916541   | 834  | 243390  |
| miński .....   | 2819965               | 1787256           | 1049273   | 205032                      | 257990   | 165215   | 2045   | 215535  |
| nowodworski.....   | 2863903               | 1671473           | 1574287   | 22431                       | 627014   | 352540   | 9161   | 80623   |
| otwocki.....   | 3016351               | 1792894           | 1413462   | 81658                       | 197626   | 141534   | 68   | 251979  |
| wołomiński .....   | 3798103               | 2329199           | 1794576   | 220810                      | 347633   | 259819   | 39225  | 212589  |
| <b>Podregion (Subregion)<br/>warszawski zachodni....</b> | <b>46103435</b>       | <b>28530365</b>   | <b>11665619</b>   | <b>1861776</b>              | <b>7592745</b>   | <b>2100701</b>   | <b>113514</b>  | <b>2049272</b>  |
| Powiaty: Powiats:  |                       |                   |   |                             |  |  |  |   |
| grodziski .....  | 2732825               | 1417101           | 1343966   | 27738                       | 240731   | 680686   | 53   | 122918  |
| grójceki .....   | 4550109               | 3574203           | 3346861   | 18936                       | 656417   | 54567  | 152  | 100604  |
| piaseczyński .....                                       | 22226929              | 16982346          | 1615881   | 110921                      | 3588301  | 117668   | 9615   | 554349  |
| pruskowski.....  | 6686939               | 2271757           | 1802487   | 1354196                     | 1264002  | 331228   | 20359  | 644151  |
| sochaczewski .....                                       | 2599070               | 1712107           | 1560642   | 175418                      | 221630   | 155550   | 5068   | 73657   |
| warszawski zachodni .....                                | 5477060               | 1641721           | 1337374   | 119809                      | 1490094  | 444415   | 75575  | 347714  |
| żyrardowski .....  | 1830503               | 931130            | 658408  | 54758                       | 131570   | 316587   | 2692   | 205879  |

<sup>a</sup> Dane dotyczą podmiotów gospodarczych, w których liczba pracujących przekracza 9 osób; podziału środków trwałych według sekcji PKD 2007 dokonano zgodnie z siedzibą jednostki lokalnej rodzaju działalności.

<sup>a</sup> Data concern economic entities employing more than 9 persons; the division of fixed assets by NACE Rev. 2 sections was made according to the abode of local kind-of-activity unit.

## Uwagi ogólne

1. **Rachunki regionalne** opracowano zgodnie z zasadami Europejskiego Systemu Rachunków Narodowych i Regionalnych (ESA 1995). W systemie rachunków regionalnych dla każdego województwa zestawiane są: rachunek produkcji i rachunek tworzenia dochodów według sektorów instytucjonalnych i rodzajów działalności oraz rachunek podziału pierwotnego dochodów i rachunek podziału wtórnego dochodów w sektorze gospodarstw domowych. Dla podregionów obliczane są: produkt krajowy brutto (PKB) i wartość dodana brutto (WDB) według grup rodzajów działalności.

2. **Produkt krajowy brutto (PKB)** przedstawia końcowy rezultat działalności wszystkich podmiotów gospodarki narodowej. Produkt krajowy brutto równa się sumie wartości dodanej brutto wytworzonej przez wszystkie krajowe jednostki instytucjonalne powiększonej o podatki od produktów i pomniejszonej o dotacje do produktów. Produkt krajowy brutto jest liczony w cenach rynkowych.

W obliczeniach dynamiki wolumenu produktu krajowego brutto jako ceny stałe przyjęto ceny bieżące z roku poprzedzającego rok badany.

3. **Wartość dodana brutto (WDB)** mierzy wartość nowo wytworzoną w wyniku działalności produkcyjnej krajowych jednostek instytucjonalnych. Wartość dodana brutto stanowi różnicę między produkcją globalną a zużyciem pośrednim, jest wyrażona w cenach bazowych.

4. Grupowanie danych według województw i podregionów w podziale na rodzaje działalności według Polskiej Klasyfikacji Działalności zostało dokonane **metodą jednostek lokalnych rodzaju działalności**, tj. według siedziby i podstawowego rodzaju działalności jednostki lokalnej przedsiębiorstwa.

5. W rachunkach regionalnych uwzględnia się szacunek „szarej gospodarki” w zakresie produkcji ukrytej dla zarejestrowanych podmiotów gospodarczych z liczbą pracujących do 9 osób (niezależnie od szczególnej formy prawnej), z liczbą pracujących od 10 do 49 osób w sektorze prywatnym (bez spółdzielni) oraz osób fizycznych z tytułu wykonywania pracy nierejestrowanej (głównie w działalności usługowej).

6. Dane z rachunków regionalnych za lata 2009 i 2010 zostały zmienione w stosunku do wcześniej opublikowanych z tytułu zastosowania w obliczeniach liczby ludności opracowanej na bazie wyników Narodowego Spisu Powszechnego Ludności i Mieszkań 2011.

## General notes

1. **Regional accounts** were compiled according to the principles of the European System of National and Regional Accounts (ESA 1995). The following accounts are compiled in the regional accounts system for each voivodship: the production account and the generation of income account by institutional sectors and kind of activity as well as the allocation of primary income account and the secondary distribution of income account in the households sector. The following categories are calculated for subregions: gross domestic product (GDP) and gross value added (GVA) by kind-of-activity groups.

2. **Gross domestic product (GDP)** presents the final result of the activity of all entities of the national economy. Gross domestic product is equal to the sum of gross value added generated by all national institutional units, increased by taxes on products and decreased by subsidies on products. Gross domestic product is calculated at market prices.

In calculations of gross domestic product volume indices current prices from the year preceding reference year were adopted as constant prices.

3. **Gross value added (GVA)** measures the newly generated value as a result of the production activity of national institutional units. Gross value added is the difference between gross output and intermediate consumption, and is presented at basic prices.

4. Data grouping by voivodships and subregions according to kind of activity of the Polish Classification of Activities was conducted applying the **local kind-of-activity unit method**, i.e., by the place of residence and main kind of activity of the local unit of the enterprise.

5. The estimation of the “**hidden economy**” is included in the regional accounts in the field of the concealed production for registered economic entities employing up to 9 persons (independently of the specific legal form), employing from 10 to 49 persons in private sector (excluding cooperatives) as well as natural persons engaged in non-registered work (primarily within the service activity).

6. Data from the regional accounts for the years 2009 and 2010 were changed in relation to previously published data on account of applying in calculations number of population which was compiled on the basis of Population and Housing Census 2011 results.

Ponadto zrewidowane zostały dane dotyczące dochodów w sektorze gospodarstw domowych za 2010 r. ze względu na zmiany wprowadzone przez Narodowy Bank Polski w bilansie płatniczym w zakresie wynagrodzeń i dochodów z tytułu własności.

7. Dane na 1 mieszkańca za lata 2009–2011 obliczono na podstawie liczby ludności uwzględniającej wyniki Narodowego Spisu Powszechnego Ludności i Mieszkań 2011.

8. Wyjaśnienia dotyczące rachunków regionalnych (uwagi metodyczne oraz podstawowe pojęcia) zamieszczono w publikacji „Produkt krajowy brutto — Rachunki regionalne w 2011 r.”.

Moreover, data concerning income in the households sector for 2010 were revised due to changes introduced by the National Bank of Poland in the balance of payments in the range of wages and salaries as well as property income.

7. Data per capita for the years 2009–2011 were calculated on the basis of the number of population which included the results of the Population and Housing Census 2011.

8. Explanations concerning regional accounts (methodological notes and basic concepts) were placed in the publication “Gross Domestic Product — Regional Accounts in 2011”.

TABL. 1 (92). **PRODUKT KRAJOWY BRUTTO (ceny bieżące)**  
*GROSS DOMESTIC PRODUCT (current prices)*

| WYSZCZEGÓLNIENIE<br><i>SPECIFICATION</i> | Ogółem<br><i>Total</i>       |                                     |   | Na 1 mieszkańca<br><i>Per capita</i> |                                     |   |              |
|--|------------------------------|-------------------------------------|---|--------------------------------------|-------------------------------------|---|--------------|
|  | w mln zł<br><i>in mln zł</i> | Polska = 100<br><i>Poland = 100</i> | województwo =<br>= 100<br><i>voivodship = 100</i> | w zł<br><i>in zł</i>                 | Polska = 100<br><i>Poland = 100</i> | województwo =<br>= 100<br><i>voivodship = 100</i> |              |
| <b>WOJEWÓDZTWO</b> .....                 | 2009                         | 293917                              | 21,9  | 100,0                                | 56119                               | 160,6   | 100,0        |
| <b>VOIVODSHIP</b>                        | 2010                         | 315792                              | 22,3  | 100,0                                | 60075                               | 163,3   | 100,0        |
|  | <b>2011</b>                  | <b>341720</b>                       | <b>22,4</b>                                       | <b>100,0</b>                         | <b>64790</b>                        | <b>163,3</b>                                      | <b>100,0</b> |
| Podregiony: <i>Subregions:</i>           |                              |                                     |   |                                      |                                     |   |              |
| ciechanowsko-plocki .....                | 2009                         | 24056                               | 1,8   | 8,2                                  | 37939                               | 108,6   | 67,6         |
|  | 2010                         | 27073                               | 1,9   | 8,6                                  | 42764                               | 116,3   | 71,2         |
|  | <b>2011</b>                  | <b>30561</b>                        | <b>2,0</b>  | <b>8,9</b>                           | <b>48383</b>                        | <b>122,0</b>                                      | <b>74,7</b>  |
| ostrolecko-siedlecki .....               | 2009                         | 19830                               | 1,5   | 6,7                                  | 26066                               | 74,6  | 46,4         |
|  | 2010                         | 21085                               | 1,5   | 6,7                                  | 27754                               | 75,5  | 46,2         |
|  | <b>2011</b>                  | <b>23322</b>                        | <b>1,5</b>  | <b>6,8</b>                           | <b>30742</b>                        | <b>77,5</b>                                       | <b>47,4</b>  |
| radomski .....                           | 2009                         | 16380                               | 1,2   | 5,6                                  | 26067                               | 74,6  | 46,4         |
|  | 2010                         | 17199                               | 1,2   | 5,4                                  | 27423                               | 74,6  | 45,6         |
|  | <b>2011</b>                  | <b>18509</b>                        | <b>1,2</b>  | <b>5,4</b>                           | <b>29599</b>                        | <b>74,6</b>                                       | <b>45,7</b>  |
| m.st. Warszawa .....                     | 2009                         | 179647                              | 13,4  | 61,1                                 | 106250                              | 304,1   | 189,3        |
|  | 2010                         | 191723                              | 13,5  | 60,7                                 | 113006                              | 307,3   | 188,1        |
|  | <b>2011</b>                  | <b>204086</b>                       | <b>13,4</b>                                       | <b>59,7</b>                          | <b>119828</b>                       | <b>302,1</b>                                      | <b>184,9</b> |
| warszawski wschodni .....                | 2009                         | 21926                               | 1,6   | 7,5                                  | 28594                               | 81,8  | 51,0         |
|  | 2010                         | 24011                               | 1,7   | 7,6                                  | 30988                               | 84,3  | 51,6         |
|  | <b>2011</b>                  | <b>26574</b>                        | <b>1,7</b>  | <b>7,8</b>                           | <b>33952</b>                        | <b>85,6</b>                                       | <b>52,4</b>  |
| warszawski zachodni .....                | 2009                         | 32078                               | 2,4   | 10,9                                 | 42398                               | 121,4   | 75,6         |
|  | 2010                         | 34702                               | 2,4   | 11,0                                 | 45349                               | 123,3   | 75,5         |
|  | <b>2011</b>                  | <b>38668</b>                        | <b>2,5</b>  | <b>11,3</b>                          | <b>50036</b>                        | <b>126,1</b>                                      | <b>77,2</b>  |

TABL. 2 (93). WARTOŚĆ DODANA BRUTTO WEDŁUG RODZAJÓW DZIAŁALNOŚCI (ceny bieżące)  
GROSS VALUE ADDED BY KINDS OF ACTIVITY (current prices)

| WYSZCZEGÓLNIENIE<br>SPECIFICATION       | Ogółem<br>Total | Rolnictwo,<br>leśnictwo,<br>łowiectwo<br>i rybactwo<br><i>Agriculture,<br/>forestry and<br/>fishing</i> | Przemysł<br>Industry | Budownictwo<br>Construction | Handel; naprawa<br>pojazdów<br>samocho-<br>dowych <sup>Δ</sup> ; transport<br>i gospodarka<br>magazynowa;<br>zakwaterowanie<br>i gastronomia <sup>Δ</sup> ;<br>informacja i<br>komunikacja<br><i>Trade; repair of<br/>motor vehicles<sup>Δ</sup>;<br/>transportation<br/>and storage;<br/>accommodation<br/>and catering<sup>Δ</sup>;<br/>information and<br/>communication</i> | Działalność<br>finansowa<br>i ubezpie-<br>czeniowa;<br>obsługa<br>rynku nieru-<br>chomości <sup>Δ</sup><br><i>Financial and<br/>insurance<br/>activities;<br/>real estate<br/>activities</i> | Pozostałe<br>usługi<br>Other<br>services | w mln zł     |           |
|---|-----------------|---|----------------------|-----------------------------|---|--|--|--------------|-----------|
|   |                 |   |                      |                             |   |  |  |              | in mln zł |
| <b>WOJEWÓDZTWO .....<br/>VOIVODSHIP</b> | 2009            | 261197  | 8135                 | 39922                       | 16340   | 92175  | 36757                                    | 67868        |           |
|   | 2010            | 278133  | 9134                 | 42448                       | 18786   | 95890  | 41244                                    | 70631        |           |
|   | <b>2011</b>     | <b>300184</b>   | <b>10731</b>         | <b>47300</b>                | <b>21212</b>  | <b>100653</b>  | <b>45363</b>                             | <b>74926</b> |           |
| Podregiony: <i>Subregions:</i>          |                 |   |                      |                             |   |  |  |              |           |
| ciechanowsko-plocki.....                | 2009            | 21378   | 1954                 | 7794                        | 1520  | 4120   | 1572                                     | 4418         |           |
|   | 2010            | 23844   | 2194                 | 9341                        | 1693  | 4256   | 1686                                     | 4674         |           |
|   | <b>2011</b>     | <b>26846</b>  | <b>2578</b>          | <b>11206</b>                | <b>1777</b>   | <b>4667</b>  | <b>1711</b>                              | <b>4908</b>  |           |
| ostrolecko-siedlecki .....              | 2009            | 17622   | 2752                 | 3443                        | 1420  | 3845   | 1563                                     | 4598         |           |
|   | 2010            | 18570   | 3090                 | 3447                        | 1588  | 3921   | 1689                                     | 4836         |           |
|   | <b>2011</b>     | <b>20487</b>  | <b>3630</b>          | <b>3838</b>                 | <b>1778</b>   | <b>4337</b>  | <b>1756</b>                              | <b>5148</b>  |           |
| radomski .....                          | 2009            | 14557   | 1305                 | 3209                        | 974   | 3418   | 1473                                     | 4177         |           |
|   | 2010            | 15148   | 1466                 | 3335                        | 1037  | 3469   | 1541                                     | 4300         |           |
|   | <b>2011</b>     | <b>16259</b>  | <b>1722</b>          | <b>3615</b>                 | <b>1216</b>   | <b>3670</b>  | <b>1573</b>                              | <b>4462</b>  |           |
| m.st. Warszawa .....                    | 2009            | 159648  | 50                   | 13670                       | 8872  | 64934  | 28372                                    | 43750        |           |
|   | 2010            | 168859  | 56                   | 14344                       | 9514  | 67868  | 32080                                    | 44997        |           |
|   | <b>2011</b>     | <b>179279</b>   | <b>66</b>            | <b>15001</b>                | <b>10666</b>  | <b>70100</b>   | <b>35814</b>                             | <b>47632</b> |           |
| warszawski wschodni .....               | 2009            | 19485   | 1037                 | 4811                        | 1822  | 5305   | 1604                                     | 4906         |           |
|   | 2010            | 21147   | 1165                 | 5258                        | 2028  | 5560   | 1820                                     | 5315         |           |
|   | <b>2011</b>     | <b>23344</b>  | <b>1369</b>          | <b>5788</b>                 | <b>2348</b>   | <b>6237</b>  | <b>1900</b>                              | <b>5701</b>  |           |
| warszawski zachodni .....               | 2009            | 28507   | 1036                 | 6996                        | 1732  | 10552  | 2172                                     | 6019         |           |
|   | 2010            | 30564   | 1163                 | 6723                        | 2926  | 10815  | 2427                                     | 6509         |           |
|   | <b>2011</b>     | <b>33968</b>  | <b>1366</b>          | <b>7852</b>                 | <b>3427</b>   | <b>11641</b>   | <b>2607</b>                              | <b>7074</b>  |           |

## DZIAŁ XVI PODMIOTY GOSPODARKI NARODOWEJ

### Uwagi ogólne

Prezentowane dane dotyczą podmiotów gospodarki narodowej zarejestrowanych w rejestrze REGON i obejmują osoby prawne, jednostki organizacyjne niemające osobowości prawnej oraz osoby fizyczne prowadzące działalność gospodarczą, zaklasyfikowane do poszczególnych sekcji PKD 2007 według przeważającego rodzaju działalności.

Krajowy rejestr urzędowy podmiotów gospodarki narodowej, zwany dalej rejestrem REGON, jest rejestrem administracyjnym prowadzonym przez Prezesa GUS. Zasady prowadzenia rejestru określają przepisy ustawy z dnia 29 VI 1995 r. o statystyce publicznej (tekst jednolity: Dz.U. z 2012 r. poz. 591 z późn. zm.) oraz przepisy rozporządzenia Rady Ministrów z dnia 27 VII 1999 r. (Dz.U. Nr 69, poz. 763 z późn. zm.) w sprawie sposobu i metodologii prowadzenia i aktualizacji rejestru podmiotów gospodarki narodowej, w tym wzorów wniosków, ankiet i zaświadczeń oraz szczególnych warunków i trybu współdziałania służb statystyki publicznej z innymi organami prowadzącymi rejestry i systemy informatyczne administracji publicznej.

Podstawową funkcją rejestru REGON jest identyfikowanie podmiotów gospodarki narodowej, co jest realizowane poprzez nadawanie im unikatowych numerów identyfikacyjnych.

Rejestr REGON jest aktualizowany na podstawie wniosków zgłaszanych przez podmioty, na których ciąży prawny obowiązek dokonywania zgłoszeń do rejestru, dotyczących wpisu, skreślenia oraz zmian cech objętych wpisem. Kompletność i aktualność rejestru uzależniona jest od terminowej realizacji ww. obowiązku.

## CHAPTER XVI ENTITIES OF THE NATIONAL ECONOMY

### General notes

*Presented data concern entities of the national economy recorded in the REGON register and include legal persons, organizational entities without legal personality and natural persons conducting economic activity, classified into particular NACE Rev. 2 sections according to the predominant kind of activity.*

*The National Official Business Register, herein-after referred to as REGON, is an administrative register held by the President of the CSO. The rules for running the register are defined by the Law on Official Statistics, dated 29 VI 1995 (unified text: Journal of Laws 2012 item 591 with later amendments) and the provisions of the decree of the Council of Ministers of 27 VII 1999 (Journal of Laws No. 69, item 763 with later amendments) on the mode and methodology of running and updating the business register, including application, questionnaire and certificate specimens and detailed conditions and mode of cooperation of official statistics services with other bodies running official registers and information systems in public administration.*

*The basic function of the REGON register is identification of entities of the national economy, which is accomplished by assigning to them unique identification numbers.*

*The REGON register is updated on the basis of applications submitted by entities legally obliged to apply for entries in and deletions from the register, and also for updating their entries in terms of their description. The completeness and correctness of the register is contingent on the timely compliance with the above-mentioned obligation.*

TABL. 1 (94). **PODMIOTY GOSPODARKI NARODOWEJ<sup>a</sup> W REJESTRZE REGON W 2012 R.**  
Stan w dniu 31 XII  
ENTITIES OF THE NATIONAL ECONOMY<sup>a</sup> IN THE REGON REGISTER IN 2012  
As of 31 XII

| WYSZCZEGÓLNIENIE<br>SPECIFICATION                    | Ogółem<br>Grand total  | Sektor publiczny<br>Public sector | Sektor prywatny<br>Private sector | Z liczby ogółem Of grand total number  |   |              |                                      |                              |  | osoby fizyczne prowadzące działalność gospodarczą<br>natural persons conducting economic activity |
|--|--|-----------------------------------|-----------------------------------|--|---|--------------|--------------------------------------|------------------------------|--|---|
|  |  |                                   |                                   | osoby prawne i jednostki organizacyjne niemające osobowości prawnej<br>legal persons and organizational entities without legal personality |   |              |                                      |                              |  |   |
|  |  |                                   |                                   | razem<br>total   | w tym of which                          |              |                                      |                              | fundacje, stowarzyszenia i organizacje społeczne<br>foundations, associations and social organizations |   |
|  |  |                                   |                                   |  | spółki handlowe<br>commercial companies |              | spółki cywilne<br>civil partnerships | spółdzielnie<br>cooperatives |  |   |
| razem<br>total                                       | w tym z udziałem kapitału zagranicznego<br>of which with foreign capital participation |                                   |                                   |  |   |              |                                      |                              |  |   |
| <b>WOJEWÓDZTWO.....<br/>VOIVODSHIP</b>               | <b>699212</b>  | <b>12945</b>                      | <b>686267</b>                     | <b>216831</b>  | <b>104836</b>                           | <b>28770</b> | <b>55391</b>                         | <b>3110</b>                  | <b>19402</b>   | <b>482381</b>   |
| <b>PODREGION (SUBREGION)<br/>CIECHANOWSKO-PŁOCKI</b> | <b>45732</b>   | <b>1690</b>                       | <b>44042</b>                      | <b>9989</b>  | <b>2460</b>                             | <b>296</b>   | <b>2400</b>                          | <b>304</b>                   | <b>1526</b>  | <b>35743</b>  |
| <b>Powiat ciechanowski.....</b>                      | <b>6927</b>  | <b>224</b>                        | <b>6703</b>                       | <b>1481</b>  | <b>319</b>                              | <b>52</b>    | <b>340</b>                           | <b>47</b>                    | <b>222</b>   | <b>5446</b>   |
| Gmina miejska: <i>Urban gmina:</i>                   |  |                                   |                                   |  |   |              |                                      |                              |  |   |
| Ciechanów.....                                       | 4468   | 116                               | 4352                              | 1024   | 264                                     | 43           | 263                                  | 20                           | 119  | 3444  |
| Gmina miejsko-wiejska:<br><i>Urban-rural gmina:</i>  |  |                                   |                                   |  |   |              |                                      |                              |  |   |
| Glinojec.....  | 392  | 19                                | 373                               | 63   | 12                                      | 3            | 10                                   | 4                            | 9  | 329   |
| w tym miasto <i>of which city..</i>                  | 205  | 12                                | 193                               | 30   | 4                                       | —            | 4                                    | 3                            | 4  | 175   |
| Gminy wiejskie: <i>Rural gminas:</i>                 |  |                                   |                                   |  |   |              |                                      |                              |  |   |
| Ciechanów.....                                       | 436  | 4                                 | 432                               | 59   | 12                                      | —            | 20                                   | 2                            | 12   | 377   |
| Golymin-Ośrodek.....                                 | 197  | 9                                 | 188                               | 44   | 3                                       | —            | 4                                    | 3                            | 10   | 153   |
| Grudusk.....   | 246  | 12                                | 234                               | 46   | 1                                       | —            | 14                                   | 3                            | 13   | 200   |
| Ojrzeń.....  | 251  | 12                                | 239                               | 43   | 1                                       | —            | 6                                    | 5                            | 9  | 208   |
| Opinogóra Górna.....                                 | 298  | 11                                | 287                               | 60   | 9                                       | 1            | 4                                    | 1                            | 20   | 238   |
| Regimin.....   | 227  | 9                                 | 218                               | 47   | 6                                       | 2            | 10                                   | 4                            | 14   | 180   |
| Sońsk.....   | 412  | 32                                | 380                               | 95   | 11                                      | 3            | 9                                    | 5                            | 16   | 317   |
| <b>Powiat gostyński.....</b>                         | <b>3213</b>  | <b>154</b>                        | <b>3059</b>                       | <b>664</b>   | <b>134</b>                              | <b>13</b>    | <b>156</b>                           | <b>33</b>                    | <b>101</b>   | <b>2549</b>   |
| Gmina miejska: <i>Urban gmina:</i>                   |  |                                   |                                   |  |   |              |                                      |                              |  |   |
| Gostynin.....  | 1756   | 94                                | 1662                              | 388  | 97                                      | 9            | 111                                  | 11                           | 36   | 1368  |
| Gminy wiejskie: <i>Rural gminas:</i>                 |  |                                   |                                   |  |   |              |                                      |                              |  |   |
| Gostynin.....  | 712  | 22                                | 690                               | 110  | 19                                      | 1            | 20                                   | 6                            | 28   | 602   |
| Pacyna.....  | 177  | 13                                | 164                               | 44   | 6                                       | —            | 3                                    | 3                            | 8  | 133   |
| Sanniki.....   | 361  | 15                                | 346                               | 80   | 10                                      | 3            | 19                                   | 7                            | 19   | 281   |
| Szczawin Kościelny.....                              | 207  | 10                                | 197                               | 42   | 2                                       | —            | 3                                    | 6                            | 10   | 165   |
| <b>Powiat mławski.....</b>                           | <b>4857</b>  | <b>205</b>                        | <b>4652</b>                       | <b>1061</b>  | <b>233</b>                              | <b>31</b>    | <b>254</b>                           | <b>28</b>                    | <b>163</b>   | <b>3796</b>   |
| Gmina miejska: <i>Urban gmina:</i>                   |  |                                   |                                   |  |   |              |                                      |                              |  |   |
| Mława.....   | 2902   | 107                               | 2795                              | 652  | 149                                     | 23           | 182                                  | 14                           | 68   | 2250  |
| Gminy wiejskie: <i>Rural gminas:</i>                 |  |                                   |                                   |  |   |              |                                      |                              |  |   |
| Dzierzgowo.....                                      | 149  | 7                                 | 142                               | 25   | 2                                       | —            | 6                                    | 1                            | 7  | 124   |
| Lipowiec Kościelny.....                              | 191  | 10                                | 181                               | 42   | 9                                       | 2            | 5                                    | —                            | 11   | 149   |
| Radzanów.....  | 182  | 12                                | 170                               | 48   | 13                                      | —            | 5                                    | 1                            | 12   | 134   |
| Strzegowo.....                                       | 330  | 17                                | 313                               | 69   | 8                                       | —            | 9                                    | 3                            | 17   | 261   |
| Stupsk.....  | 247  | 11                                | 236                               | 58   | 15                                      | 2            | 15                                   | 2                            | 11   | 189   |
| Szreńsk.....   | 195  | 13                                | 182                               | 34   | 3                                       | 1            | 6                                    | 2                            | 8  | 161   |
| Szydłowo.....  | 199  | 8                                 | 191                               | 30   | 6                                       | —            | 3                                    | 2                            | 9  | 169   |
| Wieczfnia Kościelna.....                             | 184  | 9                                 | 175                               | 49   | 14                                      | 3            | 10                                   | 2                            | 10   | 135   |
| Wiśniewo.....  | 278  | 11                                | 267                               | 54   | 14                                      | —            | 13                                   | 1                            | 10   | 224   |

<sup>a</sup> Bez osób prowadzących gospodarstwa indywidualne w rolnictwie.

<sup>a</sup> Excluding persons tending private farms in agriculture.

TABL. 1 (94). **PODMIOTY GOSPODARKI NARODOWEJ<sup>a</sup> W REJESTRZE REGON W 2012 R. (cd.)**  
Stan w dniu 31 XII  
**ENTITIES OF THE NATIONAL ECONOMY<sup>a</sup> IN THE REGON REGISTER IN 2012 (cont.)**  
As of 31 XII

| WYSZCZEGÓLNIENIE<br>SPECIFICATION                                      | Ogółem<br>Grand total  | Sektor publiczny<br>Public sector | Sektor prywatny<br>Private sector  | Z liczby ogółem Of grand total number  |   |           |                                      |                              |  |             | osoby fizyczne prowadzące działalność gospodarczą<br>natural persons conducting economic activity |
|--|--|-----------------------------------|--|--|---|-----------|--------------------------------------|------------------------------|--|-------------|---|
|  |  |                                   |  | osoby prawne i jednostki organizacyjne niemające osobowości prawnej<br>legal persons and organizational entities without legal personality |   |           |                                      |                              |  |             |   |
|  |  |                                   |  | razem<br>total   | w tym of which                          |           |                                      |                              |  |             |   |
|  |  |                                   |  |  | spółki handlowe<br>commercial companies |           | spółki cywilne<br>civil partnerships | spółdzielnie<br>cooperatives | fundacje, stowarzyszenia i organizacje społeczne<br>foundations, associations and social organizations |             |   |
| razem<br>total   | w tym z udziałem kapitału zagranicznego<br>of which with foreign capital participation | razem<br>total                    | w tym z udziałem kapitału zagranicznego<br>of which with foreign capital participation |  |   |           |                                      |                              |  |             |   |
| <b>PODREGION (SUBREGION)<br/>CIECHANOWSKO-PŁOCKI<br/>(cd.) (cont.)</b> |  |                                   |  |  |   |           |                                      |                              |  |             |   |
| <b>Powiat płocki.....</b>  | <b>6508</b>  | <b>265</b>                        | <b>6243</b>  | <b>1245</b>  | <b>220</b>                              | <b>27</b> | <b>271</b>                           | <b>49</b>                    | <b>253</b>   | <b>5263</b> |   |
| Gminy miejsko-wiejskie:<br>Urban-rural gminas:                         |  |                                   |  |  |   |           |                                      |                              |  |             |   |
| Drobin.....  | 402  | 26                                | 376  | 105  | 15                                      | 1         | 18                                   | 6                            | 19   | 297         |   |
| w tym miasto of which city ..  | 224  | 20                                | 204  | 68   | 10                                      | —         | 12                                   | 5                            | 5  | 156         |   |
| Gąbin.....   | 816  | 27                                | 789  | 135  | 19                                      | 1         | 35                                   | 8                            | 22   | 681         |   |
| w tym miasto of which city ..  | 425  | 18                                | 407  | 72   | 6                                       | —         | 18                                   | 6                            | 9  | 353         |   |
| Wyszogród.....   | 295  | 26                                | 269  | 90   | 13                                      | 2         | 21                                   | 5                            | 16   | 205         |   |
| w tym miasto of which city ..  | 206  | 20                                | 186  | 70   | 11                                      | 2         | 21                                   | 4                            | 8  | 136         |   |
| Gminy wiejskie: Rural gminas:  |  |                                   |  |  |   |           |                                      |                              |  |             |   |
| Bielsk.....  | 481  | 27                                | 454  | 100  | 23                                      | 2         | 13                                   | 1                            | 21   | 381         |   |
| Bodzanów.....  | 448  | 17                                | 431  | 72   | 4                                       | —         | 14                                   | 1                            | 22   | 376         |   |
| Brudzeń Duży.....  | 402  | 18                                | 384  | 83   | 8                                       | —         | 17                                   | 4                            | 18   | 319         |   |
| Bulkowo.....   | 214  | 13                                | 201  | 45   | 7                                       | 2         | 6                                    | 2                            | 10   | 169         |   |
| Łąck.....  | 391  | 14                                | 377  | 89   | 21                                      | 6         | 23                                   | 6                            | 20   | 302         |   |
| Mała Wieś.....   | 274  | 15                                | 259  | 72   | 7                                       | —         | 8                                    | 2                            | 19   | 202         |   |
| Nowy Duninów.....  | 236  | 9                                 | 227  | 36   | 9                                       | 1         | 6                                    | 2                            | 5  | 200         |   |
| Radzanowo.....   | 500  | 15                                | 485  | 89   | 26                                      | 2         | 21                                   | 2                            | 17   | 411         |   |
| Słubice.....   | 213  | 9                                 | 204  | 43   | 3                                       | —         | 8                                    | 2                            | 13   | 170         |   |
| Słupno.....  | 719  | 11                                | 708  | 102  | 28                                      | 4         | 35                                   | 3                            | 19   | 617         |   |
| Stara Biała.....   | 758  | 20                                | 738  | 118  | 33                                      | 6         | 25                                   | 4                            | 17   | 640         |   |
| Staroźreby.....  | 359  | 18                                | 341  | 66   | 4                                       | —         | 21                                   | 1                            | 15   | 293         |   |
| <b>Powiat płoński.....</b>   | <b>6037</b>  | <b>243</b>                        | <b>5794</b>  | <b>1211</b>  | <b>273</b>                              | <b>34</b> | <b>274</b>                           | <b>45</b>                    | <b>196</b>   | <b>4826</b> |   |
| Gminy miejskie: Urban gminas:  |  |                                   |  |  |   |           |                                      |                              |  |             |   |
| Płońsk.....  | 2558   | 85                                | 2473   | 537  | 140                                     | 17        | 157                                  | 9                            | 58   | 2021        |   |
| Raciaż.....  | 369  | 25                                | 344  | 81   | 22                                      | 2         | 8                                    | 5                            | 7  | 288         |   |
| Gminy wiejskie: Rural gminas:  |  |                                   |  |  |   |           |                                      |                              |  |             |   |
| Baboszewo.....   | 395  | 13                                | 382  | 68   | 20                                      | 3         | 10                                   | 2                            | 14   | 327         |   |
| Czerwińsk nad Wisłą.....   | 323  | 19                                | 304  | 70   | 14                                      | 2         | 10                                   | 2                            | 14   | 253         |   |
| Dzierżążnia.....   | 160  | 9                                 | 151  | 38   | —                                       | —         | 6                                    | 4                            | 12   | 122         |   |
| Joniec.....  | 157  | 12                                | 145  | 34   | 1                                       | —         | 5                                    | 3                            | 10   | 123         |   |
| Naruszewo.....   | 270  | 15                                | 255  | 61   | 6                                       | —         | 11                                   | 5                            | 17   | 209         |   |
| Nowe Miasto.....   | 272  | 13                                | 259  | 41   | 7                                       | 1         | 7                                    | 2                            | 8  | 231         |   |
| Płońsk.....  | 493  | 7                                 | 486  | 79   | 22                                      | 1         | 24                                   | 3                            | 12   | 414         |   |
| Raciaż.....  | 287  | 18                                | 269  | 54   | 6                                       | —         | 2                                    | 4                            | 17   | 233         |   |
| Sochocin.....  | 428  | 12                                | 416  | 75   | 16                                      | 6         | 25                                   | 4                            | 13   | 353         |   |
| Załużki.....   | 325  | 15                                | 310  | 73   | 19                                      | 2         | 9                                    | 2                            | 14   | 252         |   |

<sup>a</sup> Bez osób prowadzących gospodarstwa indywidualne w rolnictwie.  
<sup>a</sup> Excluding persons tending private farms in agriculture.

TABL. 1 (94). **PODMIOTY GOSPODARKI NARODOWEJ<sup>a</sup> W REJESTRZE REGON W 2012 R. (cd.)**  
Stan w dniu 31 XII  
ENTITIES OF THE NATIONAL ECONOMY<sup>a</sup> IN THE REGON REGISTER IN 2012 (cont.)  
As of 31 XII

| WYSZCZEGÓLNIENIE<br>SPECIFICATION                                       | Ogółem<br>Grand total | Sektor publiczny<br>Public sector | Sektor prywatny<br>Private sector | Z liczby ogółem / Of grand total number  |             |                                      |                              |  |                |  |   |
|---|-----------------------|-----------------------------------|-----------------------------------|--|-------------|--------------------------------------|------------------------------|--|----------------|--|---|
|   |                       |                                   |                                   | osoby prawne i jednostki organizacyjne niemające osobowości prawnej<br>legal persons and organizational entities without legal personality |             |                                      |                              |  |                |  | osoby fizyczne prowadzące działalność gospodarczą<br>natural persons conducting economic activity |
|   |                       |                                   |                                   | w tym / of which   |             |                                      |                              |  |                |  |   |
|   |                       |                                   |                                   | spółki handlowe<br>commercial companies  |             | spółki cywilne<br>civil partnerships | spółdzielnie<br>cooperatives | fundacje, stowarzyszenia i organizacje społeczne<br>foundations, associations and social organizations | razem<br>total | w tym z udziałem kapitału zagranicznego<br>of which with foreign capital participation |   |
| razem<br>total  |                       |                                   |                                   |  |             |                                      |                              |  |                |  |   |
| <b>PODREGION (SUBREGION)<br/>CIECHANOWSKO-PŁOCKI<br/>(dok.) (cont.)</b> |                       |                                   |                                   |  |             |                                      |                              |  |                |  |   |
| <b>Powiat sierpecki</b> .....   | <b>3149</b>           | <b>173</b>                        | <b>2976</b>                       | <b>677</b>   | <b>104</b>  | <b>12</b>                            | <b>117</b>                   | <b>23</b>  | <b>139</b>     | <b>2472</b>  |   |
| Gmina miejska: <i>Urban gminas:</i>                                     |                       |                                   |                                   |  |             |                                      |                              |  |                |  |   |
| Sierpc.....   | 1674                  | 97                                | 1577                              | 368  | 76          | 7                                    | 75                           | 12   | 50             | 1306   |   |
| Gminy wiejskie: <i>Rural gminas:</i>                                    |                       |                                   |                                   |  |             |                                      |                              |  |                |  |   |
| Gozdowo .....   | 235                   | 12                                | 223                               | 66   | 3           | —                                    | 12                           | 2  | 17             | 169  |   |
| Mochowo .....   | 229                   | 8                                 | 221                               | 44   | 6           | —                                    | 2                            | 2  | 14             | 185  |   |
| Rościszewo .....  | 159                   | 9                                 | 150                               | 29   | 1           | 1                                    | 3                            | 1  | 11             | 130  |   |
| Sierpc.....   | 381                   | 19                                | 362                               | 67   | 8           | 2                                    | 13                           | 1  | 17             | 314  |   |
| Szczutowo .....   | 173                   | 12                                | 161                               | 36   | 3           | 1                                    | 3                            | 2  | 12             | 137  |   |
| Zawidz .....  | 298                   | 16                                | 282                               | 67   | 7           | 1                                    | 9                            | 3  | 18             | 231  |   |
| <b>Powiat żuromiński</b> .....  | <b>2597</b>           | <b>120</b>                        | <b>2477</b>                       | <b>420</b>   | <b>71</b>   | <b>6</b>                             | <b>58</b>                    | <b>19</b>  | <b>78</b>      | <b>2177</b>  |   |
| Gminy miejsko-wiejskie:<br><i>Urban-rural gminas:</i>                   |                       |                                   |                                   |  |             |                                      |                              |  |                |  |   |
| Biezuń.....   | 366                   | 14                                | 352                               | 59   | 12          | —                                    | 12                           | 3  | 14             | 307  |   |
| w tym miasto <i>of which city...</i>                                    | 187                   | 12                                | 175                               | 33   | 5           | —                                    | 4                            | 3  | 6              | 154  |   |
| Żuromin.....  | 1280                  | 47                                | 1233                              | 210  | 40          | 5                                    | 34                           | 8  | 28             | 1070   |   |
| w tym miasto <i>of which city...</i>                                    | 1045                  | 41                                | 1004                              | 184  | 37          | 4                                    | 31                           | 7  | 19             | 861  |   |
| Gminy wiejskie: <i>Rural gminas:</i>                                    |                       |                                   |                                   |  |             |                                      |                              |  |                |  |   |
| Kuczbork-Osada.....   | 194                   | 20                                | 174                               | 40   | 2           | —                                    | 6                            | 2  | 6              | 154  |   |
| Lubowidz .....  | 423                   | 18                                | 405                               | 49   | 6           | 1                                    | 3                            | 5  | 11             | 374  |   |
| Lutocin .....   | 200                   | 10                                | 190                               | 29   | 9           | —                                    | 1                            | —  | 6              | 171  |   |
| Siemiątkowo .....   | 134                   | 11                                | 123                               | 33   | 2           | —                                    | 2                            | 1  | 13             | 101  |   |
| <b>Miasto na prawach powiatu<br/>(City with powiat status)</b>          |                       |                                   |                                   |  |             |                                      |                              |  |                |  |   |
| <b>Płock</b> .....  | <b>12444</b>          | <b>306</b>                        | <b>12138</b>                      | <b>3230</b>  | <b>1106</b> | <b>121</b>                           | <b>930</b>                   | <b>60</b>  | <b>374</b>     | <b>9214</b>  |   |
| <b>PODREGION (SUBREGION)<br/>OSTROŁĘCKO-SIEDLECKI</b>                   | <b>57182</b>          | <b>2092</b>                       | <b>55090</b>                      | <b>11531</b>   | <b>2243</b> | <b>243</b>                           | <b>2997</b>                  | <b>417</b>   | <b>2018</b>    | <b>45651</b>   |   |
| <b>Powiat łosicki</b> .....   | <b>2196</b>           | <b>124</b>                        | <b>2072</b>                       | <b>472</b>   | <b>71</b>   | <b>6</b>                             | <b>77</b>                    | <b>31</b>  | <b>100</b>     | <b>1724</b>  |   |
| Gmina miejsko-wiejska:<br><i>Urban-rural gmina:</i>                     |                       |                                   |                                   |  |             |                                      |                              |  |                |  |   |
| Łosice .....  | 1101                  | 62                                | 1039                              | 230  | 51          | 6                                    | 44                           | 16   | 22             | 871  |   |
| w tym miasto <i>of which city...</i>                                    | 863                   | 56                                | 807                               | 184  | 34          | 4                                    | 39                           | 10   | 15             | 679  |   |
| Gminy wiejskie: <i>Rural gminas:</i>                                    |                       |                                   |                                   |  |             |                                      |                              |  |                |  |   |
| Huszwle .....   | 139                   | 9                                 | 130                               | 37   | 3           | —                                    | 3                            | 3  | 13             | 102  |   |
| Olszanka.....   | 201                   | 11                                | 190                               | 45   | 3           | —                                    | 4                            | 2  | 13             | 156  |   |
| Platerów.....   | 230                   | 17                                | 213                               | 53   | 5           | —                                    | 2                            | 4  | 20             | 177  |   |
| Sarnaki.....  | 271                   | 15                                | 256                               | 59   | 3           | —                                    | 12                           | 2  | 19             | 212  |   |
| Stara Kornica.....  | 254                   | 10                                | 244                               | 48   | 6           | —                                    | 12                           | 4  | 13             | 206  |   |

<sup>a</sup> Bez osób prowadzących gospodarstwa indywidualne w rolnictwie.

<sup>a</sup> Excluding persons tending private farms in agriculture.

TABL. 1 (94). **PODMIOTY GOSPODARKI NARODOWEJ<sup>a</sup> W REJESTRZE REGON W 2012 R. (cd.)**  
Stan w dniu 31 XII  
**ENTITIES OF THE NATIONAL ECONOMY<sup>a</sup> IN THE REGON REGISTER IN 2012 (cont.)**  
As of 31 XII

| WYSZCZEGÓLNIENIE<br>SPECIFICATION                                       | Ogółem<br>Grand total  | Sektor publiczny<br>Public sector | Sektor prywatny<br>Private sector | Z liczby ogółem Of grand total number  |   |           |                                      |                              |  |             | osoby fizyczne prowadzące działalność gospodarczą<br>natural persons conducting economic activity |
|---|--|-----------------------------------|-----------------------------------|--|---|-----------|--------------------------------------|------------------------------|--|-------------|---|
|   |  |                                   |                                   | osoby prawne i jednostki organizacyjne niemające osobowości prawnej<br>legal persons and organizational entities without legal personality |   |           |                                      |                              |  |             |   |
|   |  |                                   |                                   | razem<br>total   | w tym of which                          |           |                                      |                              |  |             |   |
|   |  |                                   |                                   |  | spółki handlowe<br>commercial companies |           | spółki cywilne<br>civil partnerships | spółdzielnie<br>cooperatives | fundacje, stowarzyszenia i organizacje społeczne<br>foundations, associations and social organizations |             |   |
| razem<br>total  | w tym z udziałem kapitału zagranicznego<br>of which with foreign capital participation |                                   |                                   |  |   |           |                                      |                              |  |             |   |
| <b>PODREGION (SUBREGION)<br/>OSTROŁĘCKO-SIEDLECKI<br/>(cd.) (cont.)</b> |  |                                   |                                   |  |   |           |                                      |                              |  |             |   |
| <b>Powiat makowski .....</b>  | <b>3463</b>  | <b>160</b>                        | <b>3303</b>                       | <b>676</b>   | <b>95</b>                               | <b>10</b> | <b>159</b>                           | <b>33</b>                    | <b>133</b>   | <b>2787</b> |   |
| Gmina miejska: <i>Urban gmina:</i><br>Maków Mazowiecki .....            | 1165   | 52                                | 1113                              | 236  | 36                                      | 2         | 62                                   | 12                           | 30   | 929         |   |
| Gmina miejsko-wiejska:<br><i>Urban-rural gmina:</i>                     |  |                                   |                                   |  |   |           |                                      |                              |  |             |   |
| Różan .....   | 381  | 18                                | 363                               | 69   | 14                                      | 1         | 15                                   | 4                            | 13   | 312         |   |
| w tym miasto <i>of which city ..</i>                                    | 278  | 18                                | 260                               | 55   | 12                                      | 1         | 9                                    | 4                            | 7  | 223         |   |
| Gminy wiejskie: <i>Rural gminas:</i>                                    |  |                                   |                                   |  |   |           |                                      |                              |  |             |   |
| Czerwonka .....   | 119  | 7                                 | 112                               | 23   | 3                                       | 1         | 3                                    | 1                            | 8  | 96          |   |
| Karniewo .....  | 251  | 10                                | 241                               | 47   | 5                                       | 2         | 12                                   | 3                            | 12   | 204         |   |
| Krasnosielc .....   | 463  | 17                                | 446                               | 67   | 3                                       | 1         | 18                                   | 2                            | 18   | 396         |   |
| Młynarze .....  | 120  | 9                                 | 111                               | 25   | 2                                       | —         | 7                                    | —                            | 6  | 95          |   |
| Płoniawy-Bramura .....  | 369  | 16                                | 353                               | 75   | 8                                       | —         | 13                                   | 1                            | 18   | 294         |   |
| Rzewnie .....   | 141  | 10                                | 131                               | 42   | 10                                      | 3         | 10                                   | 2                            | 8  | 99          |   |
| Sypniewo .....  | 204  | 13                                | 191                               | 44   | 4                                       | —         | 9                                    | 3                            | 11   | 160         |   |
| Szelków .....   | 250  | 8                                 | 242                               | 48   | 10                                      | —         | 10                                   | 5                            | 9  | 202         |   |
| <b>Powiat ostrołęcki .....</b>  | <b>4708</b>  | <b>258</b>                        | <b>4450</b>                       | <b>819</b>   | <b>88</b>                               | <b>6</b>  | <b>184</b>                           | <b>18</b>                    | <b>170</b>   | <b>3889</b> |   |
| Gmina miejsko-wiejska:<br><i>Urban-rural gmina:</i>                     |  |                                   |                                   |  |   |           |                                      |                              |  |             |   |
| Myszyniec .....   | 551  | 34                                | 517                               | 115  | 5                                       | —         | 30                                   | 3                            | 23   | 436         |   |
| w tym miasto <i>of which city ..</i>                                    | 321  | 21                                | 300                               | 79   | 4                                       | —         | 29                                   | 3                            | 14   | 242         |   |
| Gminy wiejskie: <i>Rural gminas:</i>                                    |  |                                   |                                   |  |   |           |                                      |                              |  |             |   |
| Baranowo .....  | 244  | 23                                | 221                               | 52   | 1                                       | —         | 7                                    | 2                            | 13   | 192         |   |
| Czarnia .....   | 109  | 15                                | 94                                | 28   | 1                                       | —         | —                                    | —                            | 9  | 81          |   |
| Czerwin .....   | 287  | 22                                | 265                               | 53   | 5                                       | —         | 7                                    | 1                            | 14   | 234         |   |
| Goworowo .....  | 380  | 22                                | 358                               | 71   | 5                                       | —         | 17                                   | 1                            | 22   | 309         |   |
| Kadzidło .....  | 677  | 36                                | 641                               | 109  | 11                                      | 2         | 24                                   | 4                            | 22   | 568         |   |
| Lelis .....   | 475  | 26                                | 449                               | 67   | 1                                       | —         | 18                                   | 1                            | 10   | 408         |   |
| Lyse .....  | 326  | 30                                | 296                               | 71   | 6                                       | 1         | 9                                    | 2                            | 11   | 255         |   |
| Olszewo-Borki .....   | 687  | 15                                | 672                               | 105  | 28                                      | 2         | 37                                   | 2                            | 16   | 582         |   |
| Rzekuń .....  | 732  | 18                                | 714                               | 90   | 19                                      | 1         | 24                                   | 1                            | 13   | 642         |   |
| Troszyn .....   | 240  | 17                                | 223                               | 58   | 6                                       | —         | 11                                   | 1                            | 17   | 182         |   |
| <b>Powiat ostrowski .....</b>   | <b>6122</b>  | <b>212</b>                        | <b>5910</b>                       | <b>1129</b>  | <b>187</b>                              | <b>16</b> | <b>377</b>                           | <b>36</b>                    | <b>176</b>   | <b>4993</b> |   |
| Gmina miejska: <i>Urban gmina:</i><br>Ostrów Mazowiecka .....           | 3068   | 81                                | 2987                              | 582  | 100                                     | 10        | 269                                  | 19                           | 48   | 2486        |   |
| Gmina miejsko-wiejska:<br><i>Urban-rural gmina:</i>                     |  |                                   |                                   |  |   |           |                                      |                              |  |             |   |
| Brok .....  | 231  | 11                                | 220                               | 37   | 12                                      | 2         | 4                                    | —                            | 7  | 194         |   |
| w tym miasto <i>of which city ..</i>                                    | 177  | 10                                | 167                               | 34   | 10                                      | 1         | 4                                    | —                            | 7  | 143         |   |

<sup>a</sup> Bez osób prowadzących gospodarstwa indywidualne w rolnictwie.  
<sup>a</sup> Excluding persons tending private farms in agriculture.

TABL. 1 (94). **PODMIOTY GOSPODARKI NARODOWEJ<sup>a</sup> W REJESTRZE REGON W 2012 R. (cd.)**  
Stan w dniu 31 XII  
ENTITIES OF THE NATIONAL ECONOMY<sup>a</sup> IN THE REGON REGISTER IN 2012 (cont.)  
As of 31 XII

| WYSZCZEGÓLNIENIE<br>SPECIFICATION                                       | Ogółem<br>Grand total  | Sektor publiczny<br>Public sector | Sektor prywatny<br>Private sector | Z liczby ogółem Of grand total number  |   |           |                                      |                              |  |   |
|---|--|-----------------------------------|-----------------------------------|--|---|-----------|--------------------------------------|------------------------------|--|---|
|   |  |                                   |                                   | osoby prawne i jednostki organizacyjne niemające osobowości prawnej<br>legal persons and organizational entities without legal personality |   |           |                                      |                              |  | osoby fizyczne prowadzące działalność gospodarczą<br>natural persons conducting economic activity |
|   |  |                                   |                                   | w tym of which   |   |           |                                      |                              | fundacje, stowarzyszenia i organizacje społeczne<br>foundations, associations and social organizations |   |
|   |  |                                   |                                   | razem<br>total   | spółki handlowe<br>commercial companies |           | spółki cywilne<br>civil partnerships | spółdzielnie<br>cooperatives |  |   |
| razem<br>total  | w tym z udziałem kapitału zagranicznego<br>of which with foreign capital participation | razem<br>total                    | razem<br>total                    |  | razem<br>total                          |           |                                      |                              |  |   |
| <b>PODREGION (SUBREGION)<br/>OSTROŁĘCKO-SIEDLECKI<br/>(cd.) (cont.)</b> |  |                                   |                                   |  |   |           |                                      |                              |  |   |
| <b>Powiat ostrowski (dok.) (cont.)</b>                                  |  |                                   |                                   |  |   |           |                                      |                              |  |   |
| Gminy wiejskie: Rural gminas:   |  |                                   |                                   |  |   |           |                                      |                              |  |   |
| Andrzejewo .....  | 183  | 10                                | 173                               | 46   | 4                                       | 1         | 9                                    | 2                            | 14   | 137   |
| Boguty-Pianki .....   | 146  | 7                                 | 139                               | 28   | 2                                       | —         | 4                                    | 1                            | 7  | 118   |
| Malkinia Górna .....  | 811  | 31                                | 780                               | 134  | 23                                      | 1         | 35                                   | 4                            | 18   | 677   |
| Nur .....   | 181  | 10                                | 171                               | 45   | 6                                       | —         | 10                                   | —                            | 13   | 136   |
| Ostrów Mazowiecka .....   | 793  | 28                                | 765                               | 135  | 28                                      | 1         | 29                                   | 4                            | 29   | 658   |
| Stary Lubotyń .....   | 185  | 9                                 | 176                               | 30   | —                                       | —         | 5                                    | 1                            | 11   | 155   |
| Szulborze Wielkie .....   | 119  | 7                                 | 112                               | 12   | —                                       | —         | 1                                    | —                            | 2  | 107   |
| Wąsewo .....  | 213  | 10                                | 203                               | 49   | 4                                       | —         | 8                                    | 3                            | 19   | 164   |
| Zaręby Kościelne .....  | 192  | 8                                 | 184                               | 31   | 8                                       | 1         | 3                                    | 2                            | 8  | 161   |
| <b>Powiat przasnyski .....</b>  | <b>3498</b>  | <b>161</b>                        | <b>3337</b>                       | <b>728</b>   | <b>98</b>                               | <b>10</b> | <b>157</b>                           | <b>33</b>                    | <b>123</b>   | <b>2770</b>   |
| Gmina miejska: Urban gmina:   |  |                                   |                                   |  |   |           |                                      |                              |  |   |
| Przasnysz .....   | 1551   | 65                                | 1486                              | 380  | 61                                      | 5         | 109                                  | 16                           | 38   | 1171  |
| Gmina miejsko-wiejska:<br>Urban-rural gmina:                            |  |                                   |                                   |  |   |           |                                      |                              |  |   |
| Chorzele .....  | 514  | 32                                | 482                               | 96   | 9                                       | 1         | 11                                   | 6                            | 21   | 418   |
| w tym miasto of which city...   | 244  | 19                                | 225                               | 49   | 6                                       | 1         | 9                                    | 4                            | 5  | 195   |
| Gminy wiejskie: Rural gminas:   |  |                                   |                                   |  |   |           |                                      |                              |  |   |
| Czernice Borowe .....   | 223  | 8                                 | 215                               | 39   | 3                                       | —         | 10                                   | 2                            | 9  | 184   |
| Jednoróżec .....  | 308  | 20                                | 288                               | 73   | 4                                       | 2         | 7                                    | 3                            | 22   | 235   |
| Krasne .....  | 237  | 10                                | 227                               | 47   | 4                                       | 2         | 5                                    | 2                            | 11   | 190   |
| Krzynowłoga Mała .....  | 237  | 10                                | 227                               | 29   | 2                                       | —         | 5                                    | 2                            | 7  | 208   |
| Przasnysz .....   | 428  | 16                                | 412                               | 64   | 15                                      | —         | 10                                   | 2                            | 15   | 364   |
| <b>Powiat pułtuski .....</b>  | <b>3825</b>  | <b>141</b>                        | <b>3684</b>                       | <b>734</b>   | <b>129</b>                              | <b>18</b> | <b>152</b>                           | <b>24</b>                    | <b>140</b>   | <b>3091</b>   |
| Gmina miejsko-wiejska:<br>Urban-rural gmina:                            |  |                                   |                                   |  |   |           |                                      |                              |  |   |
| Pułtusk .....   | 2296   | 68                                | 2228                              | 469  | 99                                      | 16        | 124                                  | 10                           | 69   | 1827  |
| w tym miasto of which city...   | 1974   | 62                                | 1912                              | 425  | 88                                      | 14        | 119                                  | 7                            | 55   | 1549  |
| Gminy wiejskie: Rural gminas:   |  |                                   |                                   |  |   |           |                                      |                              |  |   |
| Gzy .....   | 195  | 10                                | 185                               | 45   | 3                                       | —         | 2                                    | 2                            | 9  | 150   |
| Obryte .....  | 243  | 14                                | 229                               | 40   | 4                                       | —         | 5                                    | 1                            | 11   | 203   |
| Pokrzywnica .....   | 330  | 9                                 | 321                               | 51   | 9                                       | 2         | 12                                   | 2                            | 16   | 279   |
| Świercze .....  | 204  | 8                                 | 196                               | 29   | 4                                       | —         | 2                                    | 2                            | 8  | 175   |
| Winnica .....   | 247  | 17                                | 230                               | 48   | 2                                       | —         | 3                                    | 3                            | 15   | 199   |
| Zatory .....  | 310  | 15                                | 295                               | 52   | 8                                       | —         | 4                                    | 4                            | 12   | 258   |

<sup>a</sup> Bez osób prowadzących gospodarstwa indywidualne w rolnictwie.

<sup>a</sup> Excluding persons tending private farms in agriculture.

TABLE 1 (94). **PODMIOTY GOSPODARKI NARODOWEJ<sup>a</sup> W REJESTRZE REGON W 2012 R. (cd.)**  
Stan w dniu 31 XII  
**ENTITIES OF THE NATIONAL ECONOMY<sup>a</sup> IN THE REGON REGISTER IN 2012 (cont.)**  
As of 31 XII

| WYSZCZEGÓLNIENIE<br>SPECIFICATION                                       | Ogółem<br>Grand total  | Sektor publiczny<br>Public sector | Sektor prywatny<br>Private sector | Z liczby ogółem Of grand total number  |   |           |                                      |                              |  |             | osoby fizyczne prowadzące działalność gospodarczą<br>natural persons conducting economic activity |
|---|--|-----------------------------------|-----------------------------------|--|---|-----------|--------------------------------------|------------------------------|--|-------------|---|
|   |  |                                   |                                   | osoby prawne i jednostki organizacyjne niemające osobowości prawnej<br>legal persons and organizational entities without legal personality |   |           |                                      |                              |  |             |   |
|   |  |                                   |                                   | razem<br>total   | w tym of which                          |           |                                      |                              |  |             |   |
|   |  |                                   |                                   |  | spółki handlowe<br>commercial companies |           | spółki cywilne<br>civil partnerships | spółdzielnie<br>cooperatives | fundacje, stowarzyszenia i organizacje społeczne<br>foundations, associations and social organizations |             |   |
| razem<br>total  | w tym z udziałem kapitału zagranicznego<br>of which with foreign capital participation | razem<br>total                    | razem<br>total                    | razem<br>total   | razem<br>total                          |           |                                      |                              |  |             |   |
| <b>PODREGION (SUBREGION)<br/>OSTROLECKO-SIEDLECKI<br/>(cd.) (cont.)</b> |  |                                   |                                   |  |   |           |                                      |                              |  |             |   |
| <b>Powiat siedlecki.....</b>  | <b>5050</b>  | <b>201</b>                        | <b>4849</b>                       | <b>917</b>   | <b>137</b>                              | <b>17</b> | <b>227</b>                           | <b>35</b>                    | <b>229</b>   | <b>4133</b> |   |
| Gmina miejsko-wiejska:<br>Urban-rural gmina:                            |  |                                   |                                   |  |   |           |                                      |                              |  |             |   |
| Mordy.....  | 321  | 22                                | 299                               | 70   | 8                                       | 1         | 13                                   | 2                            | 16   | 251         |   |
| w tym miasto of which city ..   | 137  | 18                                | 119                               | 42   | 6                                       | 1         | 7                                    | 1                            | 4  | 95          |   |
| Gminy wiejskie: Rural gminas:   |  |                                   |                                   |  |   |           |                                      |                              |  |             |   |
| Domanice .....  | 136  | 7                                 | 129                               | 19   | —                                       | —         | 5                                    | —                            | 5  | 117         |   |
| Korczew .....   | 147  | 11                                | 136                               | 40   | 4                                       | 1         | 4                                    | 2                            | 14   | 107         |   |
| Kotuń .....   | 450  | 21                                | 429                               | 90   | 18                                      | 2         | 19                                   | 2                            | 22   | 360         |   |
| Mokobody .....  | 249  | 14                                | 235                               | 46   | 6                                       | 1         | 8                                    | 3                            | 12   | 203         |   |
| Paprotnia .....   | 119  | 11                                | 108                               | 28   | 3                                       | —         | 2                                    | 1                            | 8  | 91          |   |
| Przesmyki .....   | 111  | 14                                | 97                                | 32   | 2                                       | —         | 1                                    | 3                            | 9  | 79          |   |
| Siedlce.....  | 1660   | 30                                | 1630                              | 233  | 60                                      | 9         | 103                                  | 1                            | 27   | 1427        |   |
| Skórzec .....   | 415  | 11                                | 404                               | 63   | 7                                       | 1         | 13                                   | 2                            | 24   | 352         |   |
| Suchożebry .....  | 283  | 12                                | 271                               | 58   | 5                                       | —         | 15                                   | 5                            | 11   | 225         |   |
| Wiśniew .....   | 312  | 15                                | 297                               | 70   | 11                                      | 1         | 11                                   | 4                            | 24   | 242         |   |
| Wodynie .....   | 194  | 14                                | 180                               | 50   | 4                                       | 1         | 3                                    | 4                            | 21   | 144         |   |
| Zbuczyn .....   | 653  | 19                                | 634                               | 118  | 9                                       | —         | 30                                   | 6                            | 36   | 535         |   |
| <b>Powiat sokołowski.....</b>   | <b>3868</b>  | <b>168</b>                        | <b>3700</b>                       | <b>811</b>   | <b>134</b>                              | <b>11</b> | <b>198</b>                           | <b>31</b>                    | <b>172</b>   | <b>3057</b> |   |
| Gmina miejska: Urban gmina:   |  |                                   |                                   |  |   |           |                                      |                              |  |             |   |
| Sokołów Podlaski.....   | 1843   | 68                                | 1775                              | 403  | 83                                      | 7         | 130                                  | 17                           | 40   | 1440        |   |
| Gmina miejsko-wiejska:<br>Urban-rural gmina:                            |  |                                   |                                   |  |   |           |                                      |                              |  |             |   |
| Kosów Lacki .....   | 317  | 11                                | 306                               | 57   | 9                                       | 1         | 8                                    | 1                            | 26   | 260         |   |
| w tym miasto of which city ..   | 153  | 10                                | 143                               | 32   | 9                                       | 1         | 5                                    | 1                            | 5  | 121         |   |
| Gminy wiejskie: Rural gminas:   |  |                                   |                                   |  |   |           |                                      |                              |  |             |   |
| Bielany .....   | 235  | 14                                | 221                               | 50   | 7                                       | —         | 10                                   | 2                            | 12   | 185         |   |
| Ceranów .....   | 118  | 8                                 | 110                               | 25   | —                                       | —         | 3                                    | —                            | 13   | 93          |   |
| Jabłonna Lacka .....  | 261  | 12                                | 249                               | 60   | 6                                       | —         | 8                                    | 3                            | 18   | 201         |   |
| Repki .....   | 224  | 15                                | 209                               | 51   | 5                                       | —         | 4                                    | 4                            | 17   | 173         |   |
| Sabnie .....  | 227  | 10                                | 217                               | 46   | 8                                       | 1         | 10                                   | 1                            | 12   | 181         |   |
| Sokołów Podlaski .....  | 411  | 18                                | 393                               | 71   | 12                                      | 1         | 18                                   | 1                            | 16   | 340         |   |
| Sterdyń .....   | 232  | 12                                | 220                               | 48   | 4                                       | 1         | 7                                    | 2                            | 18   | 184         |   |
| <b>Powiat węgrowski.....</b>  | <b>4606</b>  | <b>177</b>                        | <b>4429</b>                       | <b>871</b>   | <b>127</b>                              | <b>13</b> | <b>227</b>                           | <b>29</b>                    | <b>208</b>   | <b>3735</b> |   |
| Gmina miejska: Urban gmina:   |  |                                   |                                   |  |   |           |                                      |                              |  |             |   |
| Węgrów .....  | 1411   | 50                                | 1361                              | 342  | 65                                      | 6         | 124                                  | 12                           | 48   | 1069        |   |
| Gmina miejsko-wiejska:<br>Urban-rural gmina:                            |  |                                   |                                   |  |   |           |                                      |                              |  |             |   |
| Łochów .....  | 1325   | 29                                | 1296                              | 179  | 30                                      | 3         | 49                                   | 5                            | 34   | 1146        |   |
| w tym miasto of which city ..   | 708  | 13                                | 695                               | 110  | 23                                      | 1         | 36                                   | 5                            | 19   | 598         |   |

<sup>a</sup> Bez osób prowadzących gospodarstwa indywidualne w rolnictwie.  
<sup>a</sup> Excluding persons tending private farms in agriculture.

TABL. 1 (94). **PODMIOTY GOSPODARKI NARODOWEJ<sup>a</sup> W REJESTRZE REGON W 2012 R. (cd.)**  
Stan w dniu 31 XII  
ENTITIES OF THE NATIONAL ECONOMY<sup>a</sup> IN THE REGON REGISTER IN 2012 (cont.)  
As of 31 XII

| WYSZCZEGÓLNIENIE<br>SPECIFICATION  | Ogółem<br>Grand total | Sektor publiczny<br>Public sector | Sektor prywatny<br>Private sector | Z liczby ogółem / Of grand total number  |             |                                      |                              |  |                |  | osoby fizyczne prowadzące działalność gospodarczą<br>natural persons conducting economic activity |
|--|-----------------------|-----------------------------------|-----------------------------------|--|-------------|--------------------------------------|------------------------------|--|----------------|--|---|
|  |                       |                                   |                                   | osoby prawne i jednostki organizacyjne niemające osobowości prawnej<br>legal persons and organizational entities without legal personality |             |                                      |                              |  |                |  |   |
|  |                       |                                   |                                   | w tym / of which   |             |                                      |                              |  |                |  |   |
|  |                       |                                   |                                   | spółki handlowe<br>commercial companies  |             | spółki cywilne<br>civil partnerships | spółdzielnie<br>cooperatives | fundacje, stowarzyszenia i organizacje społeczne<br>foundations, associations and social organizations | razem<br>total | w tym z udziałem kapitału zagranicznego<br>of which with foreign capital participation |   |
| razem<br>total   |                       |                                   |                                   |  |             |                                      |                              |  |                |  |   |
| <b>PODREGION (SUBREGION)<br/>OSTROŁĘCKO-SIEDLECKI<br/>(dok.) (cont.)</b> |                       |                                   |                                   |  |             |                                      |                              |  |                |  |   |
| <b>Powiat węgrowski (dok.) (cont.)</b>                                   |                       |                                   |                                   |  |             |                                      |                              |  |                |  |   |
| Gminy wiejskie: Rural gminas:  |                       |                                   |                                   |  |             |                                      |                              |  |                |  |   |
| Grębków .....  | 220                   | 13                                | 207                               | 47   | 3           | —                                    | 9                            | 2  | 16             | 173  |   |
| Korytnica .....  | 282                   | 12                                | 270                               | 51   | 5           | 1                                    | 7                            | 3  | 17             | 231  |   |
| Liw .....  | 429                   | 14                                | 415                               | 75   | 10          | —                                    | 15                           | —  | 28             | 354  |   |
| Miedzna .....  | 193                   | 9                                 | 184                               | 39   | 4           | 2                                    | 7                            | 2  | 15             | 154  |   |
| Sadowne .....  | 306                   | 22                                | 284                               | 59   | 6           | 1                                    | 3                            | 2  | 23             | 247  |   |
| Stoczek .....  | 278                   | 12                                | 266                               | 42   | 3           | —                                    | 10                           | 2  | 14             | 236  |   |
| Wierzbo .....  | 162                   | 16                                | 146                               | 37   | 1           | —                                    | 3                            | 1  | 13             | 125  |   |
| <b>Powiat wyszkowski .....</b>   | <b>5969</b>           | <b>181</b>                        | <b>5788</b>                       | <b>1082</b>  | <b>250</b>  | <b>23</b>                            | <b>357</b>                   | <b>36</b>  | <b>139</b>     | <b>4887</b>  |   |
| Gmina miejsko-wiejska:<br>Urban-rural gmina:                             |                       |                                   |                                   |  |             |                                      |                              |  |                |  |   |
| Wyszków .....  | 3920                  | 90                                | 3830                              | 753  | 206         | 21                                   | 280                          | 30   | 69             | 3167   |   |
| w tym miasto of which city...  | 3148                  | 81                                | 3067                              | 652  | 181         | 17                                   | 240                          | 29   | 55             | 2496   |   |
| Gminy wiejskie: Rural gminas:  |                       |                                   |                                   |  |             |                                      |                              |  |                |  |   |
| Brańszczyk .....   | 502                   | 24                                | 478                               | 92   | 11          | —                                    | 22                           | 2  | 21             | 410  |   |
| Długosiodło .....  | 426                   | 22                                | 404                               | 61   | 8           | —                                    | 14                           | 2  | 11             | 365  |   |
| Rząśnik .....  | 410                   | 12                                | 398                               | 56   | 10          | 2                                    | 17                           | —  | 12             | 354  |   |
| Somianka .....   | 336                   | 14                                | 322                               | 57   | 9           | —                                    | 11                           | 1  | 13             | 279  |   |
| Zabrodzie .....  | 375                   | 19                                | 356                               | 63   | 6           | —                                    | 13                           | 1  | 13             | 312  |   |
| <b>Miasta na prawach powiatu:<br/>Cities with powiat status:</b>         |                       |                                   |                                   |  |             |                                      |                              |  |                |  |   |
| <b>Ostrołęka .....</b>   | <b>5774</b>           | <b>131</b>                        | <b>5643</b>                       | <b>1280</b>  | <b>355</b>  | <b>21</b>                            | <b>342</b>                   | <b>78</b>  | <b>167</b>     | <b>4494</b>  |   |
| <b>Siedlce .....</b>   | <b>8103</b>           | <b>178</b>                        | <b>7925</b>                       | <b>2012</b>  | <b>572</b>  | <b>92</b>                            | <b>540</b>                   | <b>33</b>  | <b>261</b>     | <b>6091</b>  |   |
| <b>PODREGION (SUBREGION)<br/>RADOMSKI .....</b>                          | <b>51213</b>          | <b>1435</b>                       | <b>49778</b>                      | <b>10445</b>   | <b>2563</b> | <b>355</b>                           | <b>3278</b>                  | <b>222</b>   | <b>1422</b>    | <b>40768</b>   |   |
| <b>Powiat białobrzegi .....</b>  | <b>2572</b>           | <b>98</b>                         | <b>2474</b>                       | <b>649</b>   | <b>142</b>  | <b>11</b>                            | <b>222</b>                   | <b>14</b>  | <b>106</b>     | <b>1923</b>  |   |
| Gminy miejsko-wiejskie:<br>Urban-rural gminas:                           |                       |                                   |                                   |  |             |                                      |                              |  |                |  |   |
| Białobrzegi .....  | 1222                  | 36                                | 1186                              | 328  | 77          | 9                                    | 130                          | 8  | 44             | 894  |   |
| w tym miasto of which city...  | 1041                  | 34                                | 1007                              | 299  | 72          | 6                                    | 118                          | 7  | 37             | 742  |   |
| Wyśmierzyce .....  | 187                   | 11                                | 176                               | 45   | 3           | —                                    | 14                           | 2  | 11             | 142  |   |
| w tym miasto of which city...  | 85                    | 10                                | 75                                | 27   | 3           | —                                    | 7                            | 1  | 4              | 58   |   |
| Gminy wiejskie: Rural gminas:  |                       |                                   |                                   |  |             |                                      |                              |  |                |  |   |
| Promna .....   | 380                   | 12                                | 368                               | 116  | 50          | 2                                    | 30                           | 1  | 16             | 264  |   |
| Radzanów .....   | 173                   | 10                                | 163                               | 44   | 4           | —                                    | 10                           | 1  | 13             | 129  |   |
| Stara Błotnica .....   | 330                   | 16                                | 314                               | 67   | 6           | —                                    | 21                           | 2  | 10             | 263  |   |
| Stromiec .....   | 280                   | 13                                | 267                               | 49   | 2           | —                                    | 17                           | —  | 12             | 231  |   |

<sup>a</sup> Bez osób prowadzących gospodarstwa indywidualne w rolnictwie.  
<sup>a</sup> Excluding persons tending private farms in agriculture.

TABLE 1 (94). **PODMIOTY GOSPODARKI NARODOWEJ<sup>a</sup> W REJESTRZE REGON W 2012 R. (cd.)**  
Stan w dniu 31 XII  
**ENTITIES OF THE NATIONAL ECONOMY<sup>a</sup> IN THE REGON REGISTER IN 2012 (cont.)**  
As of 31 XII

| WYSZCZEGÓLNIENIE<br>SPECIFICATION                       | Ogółem<br>Grand total  | Sektor publiczny<br>Public sector | Sektor prywatny<br>Private sector  | Z liczby ogółem Of grand total number  |   |           |                                      |                              |  |             | osoby fizyczne prowadzące działalność gospodarczą<br>natural persons conducting economic activity |
|---|--|-----------------------------------|--|--|---|-----------|--------------------------------------|------------------------------|--|-------------|---|
|   |  |                                   |  | osoby prawne i jednostki organizacyjne niemające osobowości prawnej<br>legal persons and organizational entities without legal personality |   |           |                                      |                              |  |             |   |
|   |  |                                   |  | razem<br>total   | w tym of which                          |           |                                      |                              |  |             |   |
|   |  |                                   |  |  | spółki handlowe<br>commercial companies |           | spółki cywilne<br>civil partnerships | spółdzielnie<br>cooperatives | fundacje, stowarzyszenia i organizacje społeczne<br>foundations, associations and social organizations |             |   |
| razem<br>total  | w tym z udziałem kapitału zagranicznego<br>of which with foreign capital participation | razem<br>total                    | w tym z udziałem kapitału zagranicznego<br>of which with foreign capital participation |  |   |           |                                      |                              |  |             |   |
| <b>PODREGION (SUBREGION)<br/>RADOMSKI (cd.) (cont.)</b> |  |                                   |  |  |   |           |                                      |                              |  |             |   |
| <b>Powiat kozienicki .....</b>                          | <b>4074</b>  | <b>155</b>                        | <b>3919</b>  | <b>819</b>   | <b>122</b>                              | <b>17</b> | <b>195</b>                           | <b>29</b>                    | <b>154</b>   | <b>3255</b> |   |
| Gmina miejsko-wiejska:<br>Urban-rural gmina:            |  |                                   |  |  |   |           |                                      |                              |  |             |   |
| Kozienice .....   | 2520   | 65                                | 2455   | 508  | 87                                      | 10        | 131                                  | 18                           | 88   | 2012        |   |
| w tym miasto of which city ..                           | 1784   | 51                                | 1733   | 371  | 58                                      | 7         | 99                                   | 12                           | 55   | 1413        |   |
| Gminy wiejskie: Rural gminas:                           |  |                                   |  |  |   |           |                                      |                              |  |             |   |
| Garbatka-Letnisko .....                                 | 329  | 24                                | 305  | 86   | 14                                      | 3         | 25                                   | 3                            | 10   | 243         |   |
| Głowaczów .....   | 378  | 12                                | 366  | 62   | 9                                       | 3         | 10                                   | 2                            | 17   | 316         |   |
| Gniewoszów .....  | 219  | 10                                | 209  | 30   | 1                                       | —         | 3                                    | 2                            | 8  | 189         |   |
| Grabów nad Pilicą .....                                 | 179  | 10                                | 169  | 34   | 1                                       | —         | 8                                    | 1                            | 10   | 145         |   |
| Magnuszew .....   | 296  | 15                                | 281  | 58   | 10                                      | 1         | 13                                   | 2                            | 12   | 238         |   |
| Sieciechów .....  | 153  | 19                                | 134  | 41   | —                                       | —         | 5                                    | 1                            | 9  | 112         |   |
| <b>Powiat lipski .....</b>                              | <b>2610</b>  | <b>134</b>                        | <b>2476</b>  | <b>472</b>   | <b>46</b>                               | <b>2</b>  | <b>95</b>                            | <b>21</b>                    | <b>99</b>  | <b>2138</b> |   |
| Gmina miejsko-wiejska:<br>Urban-rural gmina:            |  |                                   |  |  |   |           |                                      |                              |  |             |   |
| Lipsko .....  | 1232   | 49                                | 1183   | 216  | 29                                      | 2         | 57                                   | 10                           | 25   | 1016        |   |
| w tym miasto of which city ..                           | 819  | 35                                | 784  | 174  | 26                                      | 2         | 44                                   | 10                           | 17   | 645         |   |
| Gminy wiejskie: Rural gminas:                           |  |                                   |  |  |   |           |                                      |                              |  |             |   |
| Chotcza .....   | 93   | 9                                 | 84   | 23   | 1                                       | —         | 1                                    | 1                            | 7  | 70          |   |
| Ciepielów .....   | 323  | 13                                | 310  | 43   | 6                                       | —         | 6                                    | 4                            | 11   | 280         |   |
| Rzecznów .....  | 296  | 12                                | 284  | 50   | 3                                       | —         | 10                                   | 2                            | 19   | 246         |   |
| Siemno .....  | 379  | 23                                | 356  | 73   | 6                                       | —         | 11                                   | 2                            | 21   | 306         |   |
| Solec nad Wisłą .....                                   | 287  | 28                                | 259  | 67   | 1                                       | —         | 10                                   | 2                            | 16   | 220         |   |
| <b>Powiat przysuski .....</b>                           | <b>2655</b>  | <b>151</b>                        | <b>2504</b>  | <b>494</b>   | <b>61</b>                               | <b>8</b>  | <b>86</b>                            | <b>15</b>                    | <b>99</b>  | <b>2161</b> |   |
| Gmina miejsko-wiejska:<br>Urban-rural gmina:            |  |                                   |  |  |   |           |                                      |                              |  |             |   |
| Przysucha .....   | 969  | 52                                | 917  | 199  | 30                                      | 6         | 34                                   | 6                            | 31   | 770         |   |
| w tym miasto of which city ..                           | 664  | 48                                | 616  | 161  | 24                                      | 5         | 27                                   | 6                            | 22   | 503         |   |
| Gminy wiejskie: Rural gminas:                           |  |                                   |  |  |   |           |                                      |                              |  |             |   |
| Borkowice .....   | 263  | 27                                | 236  | 60   | 8                                       | 2         | 7                                    | 1                            | 8  | 203         |   |
| Gielniów .....  | 262  | 15                                | 247  | 49   | 6                                       | —         | 13                                   | 2                            | 10   | 213         |   |
| Klów .....  | 152  | 11                                | 141  | 33   | 2                                       | —         | 6                                    | —                            | 10   | 119         |   |
| Odrzywół .....  | 246  | 16                                | 230  | 53   | 6                                       | —         | 12                                   | 2                            | 13   | 193         |   |
| Potworów .....  | 193  | 11                                | 182  | 33   | 5                                       | —         | 5                                    | 2                            | 8  | 160         |   |
| Rusinów .....   | 232  | 8                                 | 224  | 33   | 2                                       | —         | 1                                    | 1                            | 14   | 199         |   |
| Wieniawa .....  | 338  | 11                                | 327  | 34   | 2                                       | —         | 8                                    | 1                            | 5  | 304         |   |
| <b>Powiat radomski .....</b>                            | <b>9965</b>  | <b>307</b>                        | <b>9658</b>  | <b>1707</b>  | <b>325</b>                              | <b>47</b> | <b>490</b>                           | <b>32</b>                    | <b>281</b>   | <b>8258</b> |   |
| Gmina miejska: Urban gmina:                             |  |                                   |  |  |   |           |                                      |                              |  |             |   |
| Pionki .....  | 1701   | 64                                | 1637   | 392  | 78                                      | 12        | 81                                   | 7                            | 58   | 1309        |   |
| Gminy miejsko-wiejskie:<br>Urban-rural gminas:          |  |                                   |  |  |   |           |                                      |                              |  |             |   |
| liża .....  | 947  | 45                                | 902  | 196  | 24                                      | 3         | 38                                   | 5                            | 34   | 751         |   |
| w tym miasto of which city ..                           | 457  | 28                                | 429  | 116  | 14                                      | 2         | 21                                   | 4                            | 16   | 341         |   |
| Skaryszew .....   | 1004   | 24                                | 980  | 131  | 21                                      | 4         | 43                                   | 3                            | 30   | 873         |   |
| w tym miasto of which city ..                           | 487  | 14                                | 473  | 59   | 13                                      | 3         | 20                                   | 2                            | 8  | 428         |   |

<sup>a</sup> Bez osób prowadzących gospodarstwa indywidualne w rolnictwie.

<sup>a</sup> Excluding persons tending private farms in agriculture.

TABL. 1 (94). **PODMIOTY GOSPODARKI NARODOWEJ<sup>a</sup> W REJESTRZE REGON W 2012 R. (cd.)**  
Stan w dniu 31 XII  
ENTITIES OF THE NATIONAL ECONOMY<sup>a</sup> IN THE REGON REGISTER IN 2012 (cont.)  
As of 31 XII

| WYSZCZEGÓLNIENIE<br>SPECIFICATION   | Ogółem<br>Grand total  | Sektor publiczny<br>Public sector | Sektor prywatny<br>Private sector | Z liczby ogółem Of grand total number  |   |              |                                      |                              |  |   |
|---|--|-----------------------------------|-----------------------------------|--|---|--------------|--------------------------------------|------------------------------|--|---|
|   |  |                                   |                                   | osoby prawne i jednostki organizacyjne niemające osobowości prawnej<br>legal persons and organizational entities without legal personality |   |              |                                      |                              |  | osoby fizyczne prowadzące działalność gospodarczą<br>natural persons conducting economic activity |
|   |  |                                   |                                   | w tym of which   |   |              |                                      |                              |  |   |
|   |  |                                   |                                   | razem<br>total   | spółki handlowe<br>commercial companies |              | spółki cywilne<br>civil partnerships | spółdzielnie<br>cooperatives | fundacje, stowarzyszenia i organizacje społeczne<br>foundations, associations and social organizations |   |
| razem<br>total  | w tym z udziałem kapitału zagranicznego<br>of which with foreign capital participation |                                   |                                   |  |   |              |                                      |                              |  |   |
| <b>PODREGION (SUBREGION)<br/>RADOMSKI (dok.) (cont.)</b>                                |  |                                   |                                   |  |   |              |                                      |                              |  |   |
| <b>Powiat radomski (dok.) (cont.)</b>   |  |                                   |                                   |  |   |              |                                      |                              |  |   |
| Gminy wiejskie: Rural gminas:   |  |                                   |                                   |  |   |              |                                      |                              |  |   |
| Gózd .....  | 392  | 18                                | 374                               | 65   | 11                                      | 1            | 19                                   | —                            | 10   | 327   |
| Jastrzębia .....  | 392  | 14                                | 378                               | 62   | 7                                       | —            | 11                                   | 2                            | 19   | 330   |
| Jedlińsk .....  | 916  | 23                                | 893                               | 142  | 36                                      | 6            | 44                                   | 3                            | 26   | 774   |
| Jedlnia-Letnisko .....  | 946  | 19                                | 927                               | 134  | 22                                      | 1            | 59                                   | 4                            | 23   | 812   |
| Kowala .....  | 787  | 12                                | 775                               | 94   | 22                                      | 6            | 38                                   | 1                            | 10   | 693   |
| Pionki .....  | 456  | 12                                | 444                               | 71   | 20                                      | 4            | 21                                   | 2                            | 9  | 385   |
| Przytyk .....   | 339  | 19                                | 320                               | 63   | 9                                       | —            | 11                                   | 1                            | 16   | 276   |
| Wierzbica .....   | 628  | 30                                | 598                               | 135  | 21                                      | 1            | 31                                   | 2                            | 17   | 493   |
| Wolanów .....   | 522  | 12                                | 510                               | 87   | 17                                      | —            | 36                                   | —                            | 14   | 435   |
| Zakrzew .....   | 935  | 15                                | 920                               | 135  | 37                                      | 9            | 58                                   | 2                            | 15   | 800   |
| <b>Powiat szydłowiecki .....</b>  | <b>2790</b>  | <b>110</b>                        | <b>2680</b>                       | <b>553</b>   | <b>79</b>                               | <b>9</b>     | <b>170</b>                           | <b>16</b>                    | <b>99</b>  | <b>2237</b>   |
| Gmina miejsko-wiejska:  |  |                                   |                                   |  |   |              |                                      |                              |  |   |
| Urban-rural gmina:  |  |                                   |                                   |  |   |              |                                      |                              |  |   |
| Szydłowiec .....  | 1621   | 55                                | 1566                              | 336  | 40                                      | 4            | 114                                  | 11                           | 56   | 1285  |
| w tym miasto of which city...   | 1285   | 47                                | 1238                              | 287  | 34                                      | 3            | 98                                   | 10                           | 46   | 998   |
| Gminy wiejskie: Rural gminas:   |  |                                   |                                   |  |   |              |                                      |                              |  |   |
| Chlewiska .....   | 286  | 13                                | 273                               | 67   | 11                                      | 2            | 20                                   | 2                            | 13   | 219   |
| Jastrząb .....  | 284  | 14                                | 270                               | 49   | 7                                       | —            | 13                                   | 2                            | 9  | 235   |
| Mirów .....   | 198  | 10                                | 188                               | 34   | 5                                       | —            | 9                                    | —                            | 9  | 164   |
| Orońsko .....   | 401  | 18                                | 383                               | 67   | 16                                      | 3            | 14                                   | 1                            | 12   | 334   |
| <b>Powiat zwoleński .....</b>   | <b>1976</b>  | <b>90</b>                         | <b>1886</b>                       | <b>347</b>   | <b>47</b>                               | <b>5</b>     | <b>69</b>                            | <b>20</b>                    | <b>65</b>  | <b>1629</b>   |
| Gmina miejsko-wiejska:  |  |                                   |                                   |  |   |              |                                      |                              |  |   |
| Urban-rural gmina:  |  |                                   |                                   |  |   |              |                                      |                              |  |   |
| Zwoleń .....  | 1048   | 41                                | 1007                              | 197  | 33                                      | 4            | 43                                   | 11                           | 25   | 851   |
| w tym miasto of which city...   | 745  | 35                                | 710                               | 173  | 32                                      | 4            | 39                                   | 9                            | 18   | 572   |
| Gminy wiejskie: Rural gminas:   |  |                                   |                                   |  |   |              |                                      |                              |  |   |
| Kazanów .....   | 256  | 13                                | 243                               | 38   | 2                                       | —            | 5                                    | 3                            | 12   | 218   |
| Policzna .....  | 256  | 14                                | 242                               | 49   | 8                                       | 1            | 7                                    | 4                            | 11   | 207   |
| Przyłęk .....   | 207  | 11                                | 196                               | 37   | 3                                       | —            | 7                                    | 2                            | 11   | 170   |
| Tczów .....   | 209  | 11                                | 198                               | 26   | 1                                       | —            | 7                                    | —                            | 6  | 183   |
| <b>Miasto na prawach powiatu<br/>(City with powiat status)<br/>Radom .....</b>          | <b>24571</b>   | <b>390</b>                        | <b>24181</b>                      | <b>5404</b>  | <b>1741</b>                             | <b>256</b>   | <b>1951</b>                          | <b>75</b>                    | <b>519</b>   | <b>19167</b>  |
| <b>PODREGION (SUBREGION)<br/>M.ST. WARSZAWA .....</b>                                   | <b>355083</b>  | <b>4434</b>                       | <b>350649</b>                     | <b>141418</b>  | <b>81425</b>                            | <b>23081</b> | <b>31290</b>                         | <b>1550</b>                  | <b>10872</b>   | <b>213665</b>   |
| <b>Miasto na prawach powiatu<br/>(City with powiat status)<br/>m.st. Warszawa .....</b> | <b>355083</b>  | <b>4434</b>                       | <b>350649</b>                     | <b>141418</b>  | <b>81425</b>                            | <b>23081</b> | <b>31290</b>                         | <b>1550</b>                  | <b>10872</b>   | <b>213665</b>   |

<sup>a</sup> Bez osób prowadzących gospodarstwa indywidualne w rolnictwie.

<sup>a</sup> Excluding persons tending private farms in agriculture.

TABLE 1 (94). **PODMIOTY GOSPODARKI NARODOWEJ<sup>a</sup> W REJESTRZE REGON W 2012 R. (cd.)**  
Stan w dniu 31 XII  
**ENTITIES OF THE NATIONAL ECONOMY<sup>a</sup> IN THE REGON REGISTER IN 2012 (cont.)**  
As of 31 XII

| WYSZCZEGÓLNIENIE<br>SPECIFICATION                     | Ogółem<br>Grand total  | Sektor publiczny<br>Public sector | Sektor prywatny<br>Private sector | Z liczby ogółem Of grand total number  |   |            |                                      |                              |  |   |
|---|--|-----------------------------------|-----------------------------------|--|---|------------|--------------------------------------|------------------------------|--|---|
|   |  |                                   |                                   | osoby prawne i jednostki organizacyjne niemające osobowości prawnej<br>legal persons and organizational entities without legal personality |   |            |                                      |                              |  | osoby fizyczne prowadzące działalność gospodarczą<br>natural persons conducting economic activity |
|   |  |                                   |                                   | razem<br>total   | w tym of which                          |            |                                      |                              |  |   |
|   |  |                                   |                                   |  | spółki handlowe<br>commercial companies |            | spółki cywilne<br>civil partnerships | spółdzielnie<br>cooperatives | fundacje, stowarzyszenia i organizacje społeczne<br>foundations, associations and social organizations |   |
| razem<br>total  | w tym z udziałem kapitału zagranicznego<br>of which with foreign capital participation | razem<br>total                    | razem<br>total                    | razem<br>total   |   |            |                                      |                              |  |   |
| <b>PODREGION (SUBREGION)</b>                          |  |                                   |                                   |  |   |            |                                      |                              |  |   |
| <b>WARSZAWSKI WSCHODNI</b>                            | <b>84329</b>   | <b>1676</b>                       | <b>82653</b>                      | <b>16800</b>   | <b>4787</b>                             | <b>754</b> | <b>6404</b>                          | <b>272</b>                   | <b>1677</b>  | <b>67529</b>  |
| <b>Powiat garwoliński .....</b>                       | <b>7117</b>  | <b>291</b>                        | <b>6826</b>                       | <b>1266</b>  | <b>199</b>                              | <b>20</b>  | <b>333</b>                           | <b>34</b>                    | <b>231</b>   | <b>5851</b>   |
| Gminy miejskie: <i>Urban gminas:</i>                  |  |                                   |                                   |  |   |            |                                      |                              |  |   |
| Garwolin .....  | 1971   | 71                                | 1900                              | 445  | 68                                      | 12         | 160                                  | 6                            | 58   | 1526  |
| Łaskarzew .....                                       | 431  | 19                                | 412                               | 68   | 14                                      | —          | 16                                   | 4                            | 7  | 363   |
| Gminy miejsko-wiejskie:<br><i>Urban-rural gminas:</i> |  |                                   |                                   |  |   |            |                                      |                              |  |   |
| Pilawa .....  | 649  | 15                                | 634                               | 79   | 19                                      | 2          | 17                                   | 3                            | 17   | 570   |
| w tym miasto <i>of which city ..</i>                  | 329  | 11                                | 318                               | 46   | 11                                      | 1          | 10                                   | 2                            | 8  | 283   |
| Żelechów .....  | 546  | 24                                | 522                               | 81   | 12                                      | —          | 17                                   | 3                            | 20   | 465   |
| w tym miasto <i>of which city ..</i>                  | 366  | 18                                | 348                               | 59   | 10                                      | —          | 15                                   | 3                            | 8  | 307   |
| Gminy wiejskie: <i>Rural gminas:</i>                  |  |                                   |                                   |  |   |            |                                      |                              |  |   |
| Borowie .....   | 224  | 15                                | 209                               | 35   | 4                                       | 1          | 1                                    | 2                            | 11   | 189   |
| Garwolin .....  | 780  | 27                                | 753                               | 136  | 26                                      | 1          | 44                                   | 3                            | 23   | 644   |
| Górzno .....  | 356  | 14                                | 342                               | 42   | 5                                       | 1          | 7                                    | 1                            | 13   | 314   |
| Łaskarzew .....                                       | 271  | 16                                | 255                               | 41   | 4                                       | 1          | 9                                    | —                            | 9  | 230   |
| Maciejowice .....                                     | 386  | 13                                | 373                               | 83   | 10                                      | —          | 21                                   | 2                            | 6  | 303   |
| Miastków Kościelny .....                              | 232  | 12                                | 220                               | 61   | 7                                       | —          | 13                                   | 2                            | 22   | 171   |
| Parysów .....   | 150  | 8                                 | 142                               | 25   | 2                                       | —          | 2                                    | 1                            | 9  | 125   |
| Sobolew .....   | 472  | 24                                | 448                               | 59   | 10                                      | 1          | 8                                    | 2                            | 11   | 413   |
| Trojanów .....  | 304  | 20                                | 284                               | 47   | 5                                       | —          | 3                                    | 1                            | 14   | 257   |
| Wilga .....   | 345  | 13                                | 332                               | 64   | 13                                      | 1          | 15                                   | 4                            | 11   | 281   |
| <b>Powiat legionowski .....</b>                       | <b>15234</b>   | <b>213</b>                        | <b>15021</b>                      | <b>3127</b>  | <b>942</b>                              | <b>154</b> | <b>1336</b>                          | <b>41</b>                    | <b>257</b>   | <b>12107</b>  |
| Gmina miejska: <i>Urban gmina:</i>                    |  |                                   |                                   |  |   |            |                                      |                              |  |   |
| Legionowo .....                                       | 7556   | 90                                | 7466                              | 1551   | 434                                     | 77         | 715                                  | 21                           | 114  | 6005  |
| Gmina miejsko-wiejska:<br><i>Urban-rural gmina:</i>   |  |                                   |                                   |  |   |            |                                      |                              |  |   |
| Serock .....  | 1494   | 46                                | 1448                              | 303  | 76                                      | 5          | 98                                   | 5                            | 33   | 1191  |
| w tym miasto <i>of which city ..</i>                  | 514  | 20                                | 494                               | 141  | 32                                      | 2          | 44                                   | 1                            | 14   | 373   |
| Gminy wiejskie: <i>Rural gminas:</i>                  |  |                                   |                                   |  |   |            |                                      |                              |  |   |
| Jablonna .....  | 2649   | 15                                | 2634                              | 493  | 162                                     | 24         | 232                                  | 9                            | 36   | 2156  |
| Nieporęt .....  | 1922   | 33                                | 1889                              | 451  | 164                                     | 25         | 177                                  | 4                            | 37   | 1471  |
| Wieliszew .....                                       | 1613   | 29                                | 1584                              | 329  | 106                                     | 23         | 114                                  | 2                            | 37   | 1284  |
| <b>Powiat miński .....</b>                            | <b>13192</b>   | <b>322</b>                        | <b>12870</b>                      | <b>2531</b>  | <b>654</b>                              | <b>112</b> | <b>804</b>                           | <b>56</b>                    | <b>337</b>   | <b>10661</b>  |
| Gminy miejskie: <i>Urban gminas:</i>                  |  |                                   |                                   |  |   |            |                                      |                              |  |   |
| Mińsk Mazowiecki .....                                | 4297   | 102                               | 4195                              | 936  | 203                                     | 19         | 320                                  | 22                           | 94   | 3361  |
| Sulejówek .....                                       | 2544   | 32                                | 2512                              | 514  | 207                                     | 46         | 181                                  | 3                            | 40   | 2030  |
| Gminy miejsko-wiejskie:<br><i>Urban-rural gminas:</i> |  |                                   |                                   |  |   |            |                                      |                              |  |   |
| Halinów .....   | 1449   | 20                                | 1429                              | 233  | 77                                      | 18         | 87                                   | 5                            | 30   | 1216  |
| w tym miasto <i>of which city ..</i>                  | 388  | 10                                | 378                               | 74   | 13                                      | 4          | 28                                   | 5                            | 13   | 314   |
| Kałużyn .....   | 438  | 15                                | 423                               | 74   | 9                                       | 4          | 20                                   | 6                            | 18   | 364   |
| w tym miasto <i>of which city ..</i>                  | 275  | 13                                | 262                               | 47   | 6                                       | 3          | 13                                   | 5                            | 6  | 228   |

<sup>a</sup> Bez osób prowadzących gospodarstwa indywidualne w rolnictwie.  
<sup>a</sup> Excluding persons tending private farms in agriculture.

TABL. 1 (94). **PODMIOTY GOSPODARKI NARODOWEJ<sup>a</sup> W REJESTRZE REGON W 2012 R. (cd.)**  
Stan w dniu 31 XII  
ENTITIES OF THE NATIONAL ECONOMY<sup>a</sup> IN THE REGON REGISTER IN 2012 (cont.)  
As of 31 XII

| WYSZCZEGÓLNIENIE<br>SPECIFICATION                                      | Ogółem<br>Grand total  | Sektor publiczny<br>Public sector | Sektor prywatny<br>Private sector  | Z liczby ogółem Of grand total number  |             |                                      |  |  |            |   |
|--|--|-----------------------------------|--|--|-------------|--------------------------------------|--|--|------------|---|
|  |  |                                   |  | osoby prawne i jednostki organizacyjne niemające osobowości prawnej<br>legal persons and organizational entities without legal personality |             |                                      |  |  |            | osoby fizyczne prowadzące działalność gospodarczą<br>natural persons conducting economic activity |
|  |  |                                   |  | w tym of which   |             |                                      |  |  |            |   |
|  |  |                                   |  | spółki handlowe<br>commercial companies  |             | spółki cywilne<br>civil partnerships | spółdzielnie społeczne<br>cooperatives | fundacje, stowarzyszenia i organizacje społeczne<br>foundations, associations and social organizations |            |   |
| razem total  | w tym z udziałem kapitału zagranicznego<br>of which with foreign capital participation | razem total                       | w tym z udziałem kapitału zagranicznego<br>of which with foreign capital participation |  |             |                                      |  |  |            |   |
| <b>PODREGION (SUBREGION)<br/>WARSZAWSKI WSCHODNI<br/>(cd.) (cont.)</b> |  |                                   |  |  |             |                                      |  |  |            |   |
| <b>Powiat miński (dok.) (cont.)</b>                                    |  |                                   |  |  |             |                                      |  |  |            |   |
| Gminy wiejskie: Rural gminas:  |  |                                   |  |  |             |                                      |  |  |            |   |
| Ceglów .....   | 351  | 17                                | 334  | 75   | 12          | 2                                    | 16                                     | 1  | 18         | 276   |
| Dębe Wielkie .....   | 838  | 14                                | 824  | 123  | 36          | 6                                    | 38                                     | 3  | 20         | 715   |
| Dobre .....  | 367  | 12                                | 355  | 62   | 10          | 3                                    | 11                                     | 4  | 13         | 305   |
| Jakubów .....  | 354  | 11                                | 343  | 49   | 7           | 2                                    | 15                                     | 2  | 8          | 305   |
| Latowicz .....   | 236  | 13                                | 223  | 55   | 11          | —                                    | 9                                      | 2  | 17         | 181   |
| Mińsk Mazowiecki .....   | 1047   | 32                                | 1015   | 171  | 51          | 9                                    | 58                                     | 1  | 18         | 876   |
| Mrozy .....  | 536  | 21                                | 515  | 102  | 10          | 2                                    | 27                                     | 3  | 23         | 434   |
| Siennica .....   | 372  | 18                                | 354  | 74   | 6           | —                                    | 10                                     | 2  | 24         | 298   |
| Stanisławów .....  | 363  | 15                                | 348  | 63   | 15          | 1                                    | 12                                     | 2  | 14         | 300   |
| <b>Powiat nowodworski</b>  | <b>7173</b>  | <b>211</b>                        | <b>6962</b>  | <b>1611</b>  | <b>455</b>  | <b>65</b>                            | <b>519</b>                             | <b>33</b>  | <b>164</b> | <b>5562</b>   |
| Gmina miejska: Urban gmina:  |  |                                   |  |  |             |                                      |  |  |            |   |
| Nowy Dwór Mazowiecki .....   | 2643   | 86                                | 2557   | 674  | 163         | 23                                   | 235                                    | 10   | 54         | 1969  |
| Gminy miejsko-wiejskie:<br>Urban-rural gminas:                         |  |                                   |  |  |             |                                      |  |  |            |   |
| Nasielsk .....   | 1600   | 46                                | 1554   | 256  | 50          | 1                                    | 77                                     | 8  | 31         | 1344  |
| w tym miasto of which city...  | 865  | 35                                | 830  | 172  | 29          | 1                                    | 58                                     | 6  | 15         | 693   |
| Zakroczym .....  | 495  | 11                                | 484  | 96   | 18          | 2                                    | 34                                     | 2  | 18         | 399   |
| w tym miasto of which city...  | 294  | 8                                 | 286  | 66   | 14          | 2                                    | 19                                     | 2  | 11         | 228   |
| Gminy wiejskie: Rural gminas:  |  |                                   |  |  |             |                                      |  |  |            |   |
| Czosnów .....  | 1194   | 30                                | 1164   | 312  | 146         | 31                                   | 75                                     | 7  | 33         | 882   |
| Leoncin .....  | 424  | 19                                | 405  | 92   | 20          | 1                                    | 27                                     | 2  | 15         | 332   |
| Pomiechówek .....  | 817  | 19                                | 798  | 181  | 58          | 7                                    | 71                                     | 4  | 13         | 636   |
| <b>Powiat otwocki</b>  | <b>14775</b>   | <b>266</b>                        | <b>14509</b>   | <b>3211</b>  | <b>1039</b> | <b>181</b>                           | <b>1228</b>                            | <b>53</b>  | <b>291</b> | <b>11564</b>  |
| Gminy miejskie: Urban gminas:  |  |                                   |  |  |             |                                      |  |  |            |   |
| Józefów .....  | 3471   | 25                                | 3446   | 777  | 312         | 57                                   | 322                                    | 6  | 56         | 2694  |
| Otwock .....   | 6042   | 122                               | 5920   | 1292   | 329         | 53                                   | 503                                    | 24   | 108        | 4750  |
| Gmina miejsko-wiejska:<br>Urban-rural gmina:                           |  |                                   |  |  |             |                                      |  |  |            |   |
| Karczew .....  | 1736   | 31                                | 1705   | 302  | 96          | 16                                   | 130                                    | 6  | 23         | 1434  |
| w tym miasto of which city...  | 1315   | 24                                | 1291   | 226  | 69          | 14                                   | 101                                    | 6  | 16         | 1089  |
| Gminy wiejskie: Rural gminas:  |  |                                   |  |  |             |                                      |  |  |            |   |
| Celestynów .....   | 1002   | 30                                | 972  | 217  | 72          | 11                                   | 70                                     | 3  | 23         | 785   |
| Kolbiel .....  | 459  | 14                                | 445  | 90   | 20          | 5                                    | 31                                     | 2  | 18         | 369   |
| Osieck .....   | 201  | 7                                 | 194  | 38   | 8           | 2                                    | 7                                      | 2  | 10         | 163   |
| Sobienie-Jeziory .....   | 376  | 11                                | 365  | 77   | 21          | 3                                    | 22                                     | 3  | 15         | 299   |
| Wiązowna .....   | 1488   | 26                                | 1462   | 418  | 181         | 34                                   | 143                                    | 7  | 38         | 1070  |

<sup>a</sup> Bez osób prowadzących gospodarstwa indywidualne w rolnictwie.

<sup>a</sup> Excluding persons tending private farms in agriculture.

TABLE 1 (94). **PODMIOTY GOSPODARKI NARODOWEJ<sup>a</sup> W REJESTRZE REGON W 2012 R. (cd.)**  
Stan w dniu 31 XII  
**ENTITIES OF THE NATIONAL ECONOMY<sup>a</sup> IN THE REGON REGISTER IN 2012 (cont.)**  
As of 31 XII

| WYSZCZEGÓLNIENIE<br>SPECIFICATION                                       | Ogółem<br>Grand total  | Sektor publiczny<br>Public sector | Sektor prywatny<br>Private sector  | Z liczby ogółem Of grand total number  |   |             |                                      |                              |  |              | osoby fizyczne prowadzące działalność gospodarczą<br>natural persons conducting economic activity |
|---|--|-----------------------------------|--|--|---|-------------|--------------------------------------|------------------------------|--|--------------|---|
|   |  |                                   |  | osoby prawne i jednostki organizacyjne niemające osobowości prawnej<br>legal persons and organizational entities without legal personality |   |             |                                      |                              |  |              |   |
|   |  |                                   |  | razem<br>total   | w tym of which                          |             |                                      |                              |  |              |   |
|   |  |                                   |  |  | spółki handlowe<br>commercial companies |             | spółki cywilne<br>civil partnerships | spółdzielnie<br>cooperatives | fundacje, stowarzyszenia i organizacje społeczne<br>foundations, associations and social organizations |              |   |
| razem<br>total  | w tym z udziałem kapitału zagranicznego<br>of which with foreign capital participation | razem<br>total                    | w tym z udziałem kapitału zagranicznego<br>of which with foreign capital participation |  |   |             |                                      |                              |  |              |   |
| <b>PODREGION (SUBREGION)<br/>WARSZAWSKI WSCHODNI<br/>(dok.) (cont.)</b> |  |                                   |  |  |   |             |                                      |                              |  |              |   |
| <b>Powiat wołomiński .....</b>  | <b>26838</b>   | <b>373</b>                        | <b>26465</b>   | <b>5054</b>  | <b>1498</b>                             | <b>222</b>  | <b>2184</b>                          | <b>55</b>                    | <b>397</b>   | <b>21784</b> |   |
| Gminy miejskie: <i>Urban gminas:</i>                                    |  |                                   |  |  |   |             |                                      |                              |  |              |   |
| Kobyłka.....  | 2866   | 18                                | 2848   | 441  | 142                                     | 24          | 222                                  | 2                            | 31   | 2425         |   |
| Marki.....  | 3673   | 26                                | 3647   | 806  | 310                                     | 50          | 358                                  | 6                            | 44   | 2867         |   |
| Ząbki.....  | 4794   | 28                                | 4766   | 896  | 267                                     | 42          | 379                                  | 10                           | 43   | 3898         |   |
| Zielonka.....   | 2688   | 35                                | 2653   | 611  | 208                                     | 33          | 241                                  | 12                           | 43   | 2077         |   |
| Gminy miejsko-wiejskie:<br><i>Urban-rural gminas:</i>                   |  |                                   |  |  |   |             |                                      |                              |  |              |   |
| Radzymin .....  | 2647   | 37                                | 2610   | 520  | 163                                     | 19          | 233                                  | 4                            | 39   | 2127         |   |
| w tym miasto <i>of which city ..</i>                                    | 1310   | 25                                | 1285   | 296  | 86                                      | 11          | 126                                  | 3                            | 19   | 1014         |   |
| Tłuszcz .....   | 1326   | 39                                | 1287   | 195  | 34                                      | 2           | 66                                   | 4                            | 29   | 1131         |   |
| w tym miasto <i>of which city ..</i>                                    | 707  | 18                                | 689  | 114  | 20                                      | 2           | 41                                   | 4                            | 17   | 593          |   |
| Wołomin .....   | 6542   | 110                               | 6432   | 1215   | 309                                     | 41          | 574                                  | 11                           | 100  | 5327         |   |
| w tym miasto <i>of which city ..</i>                                    | 5068   | 97                                | 4971   | 1018   | 257                                     | 37          | 470                                  | 10                           | 83   | 4050         |   |
| Gminy wiejskie: <i>Rural gminas:</i>                                    |  |                                   |  |  |   |             |                                      |                              |  |              |   |
| Dąbrówka .....  | 623  | 15                                | 608  | 101  | 18                                      | 3           | 45                                   | —                            | 14   | 522          |   |
| Jadów .....   | 485  | 15                                | 470  | 76   | 15                                      | 4           | 18                                   | 1                            | 19   | 409          |   |
| Klembów.....  | 688  | 23                                | 665  | 101  | 20                                      | 2           | 26                                   | 2                            | 19   | 587          |   |
| Poświętne.....  | 380  | 15                                | 365  | 61   | 11                                      | 2           | 17                                   | 2                            | 10   | 319          |   |
| Strachówka.....   | 126  | 12                                | 114  | 31   | 1                                       | —           | 5                                    | 1                            | 6  | 95           |   |
| <b>PODREGION (SUBREGION)<br/>WARSZAWSKI ZACHODNI</b>                    | <b>105673</b>  | <b>1618</b>                       | <b>104055</b>  | <b>26648</b>   | <b>11358</b>                            | <b>4041</b> | <b>9022</b>                          | <b>345</b>                   | <b>1887</b>  | <b>79025</b> |   |
| <b>Powiat grodziski .....</b>   | <b>11419</b>   | <b>169</b>                        | <b>11250</b>   | <b>2294</b>  | <b>812</b>                              | <b>137</b>  | <b>835</b>                           | <b>23</b>                    | <b>216</b>   | <b>9125</b>  |   |
| Gminy miejskie: <i>Urban gminas:</i>                                    |  |                                   |  |  |   |             |                                      |                              |  |              |   |
| Milanówek .....   | 2770   | 36                                | 2734   | 567  | 199                                     | 33          | 243                                  | 2                            | 44   | 2203         |   |
| Podkowa Leśna.....  | 860  | 12                                | 848  | 200  | 70                                      | 9           | 68                                   | 1                            | 26   | 660          |   |
| Gmina miejsko-wiejska:<br><i>Urban-rural gmina:</i>                     |  |                                   |  |  |   |             |                                      |                              |  |              |   |
| Grodzisk Mazowiecki .....   | 5498   | 81                                | 5417   | 1172   | 413                                     | 73          | 412                                  | 13                           | 106  | 4326         |   |
| w tym miasto <i>of which city ..</i>                                    | 3922   | 73                                | 3849   | 890  | 277                                     | 49          | 327                                  | 8                            | 83   | 3032         |   |
| Gminy wiejskie: <i>Rural gminas:</i>                                    |  |                                   |  |  |   |             |                                      |                              |  |              |   |
| Baranów .....   | 342  | 17                                | 325  | 58   | 15                                      | 1           | 13                                   | —                            | 8  | 284          |   |
| Jaktorów .....  | 1084   | 13                                | 1071   | 165  | 51                                      | 4           | 61                                   | 5                            | 20   | 919          |   |
| Żabia Wola .....  | 865  | 10                                | 855  | 132  | 64                                      | 17          | 38                                   | 2                            | 12   | 733          |   |

<sup>a</sup> Bez osób prowadzących gospodarstwa indywidualne w rolnictwie.  
<sup>a</sup> Excluding persons tending private farms in agriculture.

TABL. 1 (94). **PODMIOTY GOSPODARKI NARODOWEJ<sup>a</sup> W REJESTRZE REGON W 2012 R. (cd.)**  
Stan w dniu 31 XII  
ENTITIES OF THE NATIONAL ECONOMY<sup>a</sup> IN THE REGON REGISTER IN 2012 (cont.)  
As of 31 XII

| WYSZCZEGÓLNIENIE<br>SPECIFICATION                                      | Ogółem<br>Grand total  | Sektor publiczny<br>Public sector | Sektor prywatny<br>Private sector | Z liczby ogółem Of grand total number  |   |             |                                      |                              |  |   |
|--|--|-----------------------------------|-----------------------------------|--|---|-------------|--------------------------------------|------------------------------|--|---|
|  |  |                                   |                                   | osoby prawne i jednostki organizacyjne niemające osobowości prawnej<br>legal persons and organizational entities without legal personality |   |             |                                      |                              |  | osoby fizyczne prowadzące działalność gospodarczą<br>natural persons conducting economic activity |
|  |  |                                   |                                   | w tym of which   |   |             |                                      |                              |  |   |
|  |  |                                   |                                   | razem<br>total   | spółki handlowe<br>commercial companies |             | spółki cywilne<br>civil partnerships | spółdzielnie<br>cooperatives | fundacje, stowarzyszenia i organizacje społeczne<br>foundations, associations and social organizations |   |
| razem<br>total   | w tym z udziałem kapitału zagranicznego<br>of which with foreign capital participation |                                   |                                   |  |   |             |                                      |                              |  |   |
| <b>PODREGION (SUBREGION)<br/>WARSZAWSKI ZACHODNI<br/>(cd.) (cont.)</b> |  |                                   |                                   |  |   |             |                                      |                              |  |   |
| <b>Powiat grójecki.....</b>  | <b>8407</b>  | <b>249</b>                        | <b>8158</b>                       | <b>1981</b>  | <b>427</b>                              | <b>98</b>   | <b>714</b>                           | <b>61</b>                    | <b>264</b>   | <b>6426</b>   |
| Gminy miejsko-wiejskie:<br>Urban-rural gminas:                         |  |                                   |                                   |  |   |             |                                      |                              |  |   |
| Grójec .....   | 3420   | 66                                | 3354                              | 811  | 183                                     | 48          | 349                                  | 20                           | 75   | 2609  |
| w tym miasto of which city...  | 2502   | 59                                | 2443                              | 633  | 128                                     | 41          | 276                                  | 14                           | 49   | 1869  |
| Mogielnica .....   | 510  | 21                                | 489                               | 123  | 24                                      | 5           | 35                                   | 6                            | 25   | 387   |
| w tym miasto of which city...  | 232  | 12                                | 220                               | 59   | 10                                      | 2           | 20                                   | 4                            | 7  | 173   |
| Nowe Miasto nad Pilicą.....  | 551  | 19                                | 532                               | 139  | 10                                      | 1           | 43                                   | 5                            | 24   | 412   |
| w tym miasto of which city...  | 393  | 18                                | 375                               | 104  | 6                                       | 1           | 30                                   | 4                            | 13   | 289   |
| Warka .....  | 1458   | 50                                | 1408                              | 354  | 78                                      | 13          | 124                                  | 8                            | 45   | 1104  |
| w tym miasto of which city...  | 1057   | 27                                | 1030                              | 245  | 55                                      | 10          | 95                                   | 6                            | 30   | 812   |
| Gminy wiejskie: Rural gminas:  |  |                                   |                                   |  |   |             |                                      |                              |  |   |
| Belsk Duży .....   | 430  | 13                                | 417                               | 119  | 35                                      | 1           | 34                                   | 12                           | 13   | 311   |
| Błędów .....   | 542  | 17                                | 525                               | 113  | 28                                      | 1           | 37                                   | 1                            | 21   | 429   |
| Chynów .....   | 643  | 21                                | 622                               | 123  | 27                                      | 8           | 41                                   | 3                            | 20   | 520   |
| Goszczyń .....   | 181  | 11                                | 170                               | 36   | 2                                       | —           | 7                                    | 1                            | 12   | 145   |
| Jasieniec .....  | 332  | 15                                | 317                               | 78   | 13                                      | 4           | 29                                   | 4                            | 8  | 254   |
| Pniewy .....   | 340  | 16                                | 324                               | 85   | 27                                      | 17          | 15                                   | 1                            | 21   | 255   |
| <b>Powiat piaseczyński .....</b>                                       | <b>26600</b>   | <b>295</b>                        | <b>26305</b>                      | <b>8066</b>  | <b>4485</b>                             | <b>2192</b> | <b>2035</b>                          | <b>75</b>                    | <b>453</b>   | <b>18534</b>  |
| Gminy miejsko-wiejskie:<br>Urban-rural gminas:                         |  |                                   |                                   |  |   |             |                                      |                              |  |   |
| Góra Kalwaria.....   | 2963   | 55                                | 2908                              | 637  | 198                                     | 35          | 264                                  | 14                           | 40   | 2326  |
| w tym miasto of which city...  | 1513   | 35                                | 1478                              | 360  | 96                                      | 16          | 163                                  | 8                            | 13   | 1153  |
| Konstancin-Jeziorna.....   | 3747   | 75                                | 3672                              | 997  | 442                                     | 81          | 276                                  | 18                           | 79   | 2750  |
| w tym miasto of which city...  | 2895   | 70                                | 2825                              | 827  | 362                                     | 69          | 235                                  | 12                           | 55   | 2068  |
| Piaseczno .....  | 12186  | 103                               | 12083                             | 3331   | 1477                                    | 305         | 1126                                 | 28                           | 218  | 8855  |
| w tym miasto of which city...  | 7287   | 76                                | 7211                              | 2306   | 1051                                    | 233         | 799                                  | 22                           | 116  | 4981  |
| Tarczyn .....  | 1262   | 24                                | 1238                              | 259  | 79                                      | 21          | 96                                   | 10                           | 27   | 1003  |
| w tym miasto of which city...  | 528  | 18                                | 510                               | 126  | 28                                      | 11          | 54                                   | 7                            | 11   | 402   |
| Gminy wiejskie: Rural gminas:  |  |                                   |                                   |  |   |             |                                      |                              |  |   |
| Lesznowola.....  | 5437   | 26                                | 5411                              | 2683   | 2242                                    | 1744        | 223                                  | 2                            | 66   | 2754  |
| Prażmów .....  | 1005   | 12                                | 993                               | 159  | 47                                      | 6           | 50                                   | 3                            | 23   | 846   |
| <b>Powiat pruszkowski.....</b>   | <b>25593</b>   | <b>231</b>                        | <b>25362</b>                      | <b>6414</b>  | <b>2947</b>                             | <b>1057</b> | <b>2381</b>                          | <b>59</b>                    | <b>326</b>   | <b>19179</b>  |
| Gminy miejskie: Urban gminas:  |  |                                   |                                   |  |   |             |                                      |                              |  |   |
| Piastów .....  | 3483   | 25                                | 3458                              | 728  | 240                                     | 56          | 345                                  | 8                            | 40   | 2755  |
| Pruszków .....   | 8640   | 106                               | 8534                              | 1972   | 706                                     | 167         | 832                                  | 25                           | 119  | 6668  |
| Gmina miejsko-wiejska:<br>Urban-rural gmina:                           |  |                                   |                                   |  |   |             |                                      |                              |  |   |
| Brwinów .....  | 3860   | 33                                | 3827                              | 726  | 273                                     | 47          | 281                                  | 7                            | 64   | 3134  |
| w tym miasto of which city...  | 2053   | 23                                | 2030                              | 385  | 132                                     | 25          | 148                                  | 5                            | 36   | 1668  |

<sup>a</sup> Bez osób prowadzących gospodarstwa indywidualne w rolnictwie.

<sup>a</sup> Excluding persons tending private farms in agriculture.

TABL. 1 (94). **PODMIOTY GOSPODARKI NARODOWEJ<sup>a</sup> W REJESTRZE REGON W 2012 R. (dok.)**  
Stan w dniu 31 XII  
**ENTITIES OF THE NATIONAL ECONOMY<sup>a</sup> IN THE REGON REGISTER IN 2012 (cont.)**  
As of 31 XII

| WYSZCZEGÓLNIENIE<br>SPECIFICATION                                       | Ogółem<br>Grand total  | Sektor publiczny<br>Public sector | Sektor prywatny<br>Private sector  | Z liczby ogółem Of grand total number  |   |            |                                      |                              |  |              | osoby fizyczne prowadzące działalność gospodarczą<br>natural persons conducting economic activity |
|---|--|-----------------------------------|--|--|---|------------|--------------------------------------|------------------------------|--|--------------|---|
|   |  |                                   |  | osoby prawne i jednostki organizacyjne niemające osobowości prawnej<br>legal persons and organizational entities without legal personality |   |            |                                      |                              |  |              |   |
|   |  |                                   |  | razem<br>total   | w tym of which                          |            |                                      |                              |  |              |   |
|   |  |                                   |  |  | spółki handlowe<br>commercial companies |            | spółki cywilne<br>civil partnerships | spółdzielnie<br>cooperatives | fundacje, stowarzyszenia i organizacje społeczne<br>foundations, associations and social organizations |              |   |
| razem<br>total  | w tym z udziałem kapitału zagranicznego<br>of which with foreign capital participation | razem<br>total                    | w tym z udziałem kapitału zagranicznego<br>of which with foreign capital participation |  |   |            |                                      |                              |  |              |   |
| <b>PODREGION (SUBREGION)<br/>WARSZAWSKI ZACHODNI<br/>(dok.) (cont.)</b> |  |                                   |  |  |   |            |                                      |                              |  |              |   |
| <b>Powiat pruszkowski (dok.) (cont.)</b>                                |  |                                   |  |  |   |            |                                      |                              |  |              |   |
| Gminy wiejskie: Rural gminas:   |  |                                   |  |  |   |            |                                      |                              |  |              |   |
| Michałowice.....  | 3437   | 21                                | 3416   | 929  | 480                                     | 121        | 338                                  | 3                            | 38   | 2508         |   |
| Nadarzyn.....   | 2118   | 24                                | 2094   | 594  | 339                                     | 183        | 166                                  | 9                            | 23   | 1524         |   |
| Raszyn.....   | 4055   | 22                                | 4033   | 1465   | 909                                     | 483        | 419                                  | 7                            | 42   | 2590         |   |
| <b>Powiat sochaczewski.....</b>   | <b>8620</b>  | <b>205</b>                        | <b>8415</b>  | <b>1909</b>  | <b>382</b>                              | <b>46</b>  | <b>831</b>                           | <b>41</b>                    | <b>194</b>   | <b>6711</b>  |   |
| Gmina miejska: Urban gmina:   |  |                                   |  |  |   |            |                                      |                              |  |              |   |
| Sochaczew.....  | 4760   | 101                               | 4659   | 1178   | 215                                     | 25         | 549                                  | 20                           | 99   | 3582         |   |
| Gminy wiejskie: Rural gminas:   |  |                                   |  |  |   |            |                                      |                              |  |              |   |
| Brochów.....  | 388  | 13                                | 375  | 81   | 15                                      | 2          | 31                                   | 4                            | 14   | 307          |   |
| Ilów.....   | 470  | 16                                | 454  | 97   | 23                                      | 2          | 31                                   | 3                            | 17   | 373          |   |
| Młodziszyn.....   | 344  | 11                                | 333  | 61   | 12                                      | 1          | 23                                   | 2                            | 7  | 283          |   |
| Nowa Sucha.....   | 440  | 18                                | 422  | 72   | 11                                      | —          | 25                                   | 2                            | 8  | 368          |   |
| Rybno.....  | 198  | 13                                | 185  | 54   | 12                                      | —          | 16                                   | 1                            | 8  | 144          |   |
| Sochaczew.....  | 892  | 13                                | 879  | 148  | 45                                      | 7          | 67                                   | 1                            | 18   | 744          |   |
| Teresin.....  | 1128   | 20                                | 1108   | 218  | 49                                      | 9          | 89                                   | 8                            | 23   | 910          |   |
| <b>Powiat warszawski zachodni</b>                                       | <b>16712</b>   | <b>187</b>                        | <b>16525</b>   | <b>4465</b>  | <b>1989</b>                             | <b>439</b> | <b>1711</b>                          | <b>45</b>                    | <b>258</b>   | <b>12247</b> |   |
| Gminy miejsko-wiejskie:<br>Urban-rural gminas:                          |  |                                   |  |  |   |            |                                      |                              |  |              |   |
| Błonie.....   | 2471   | 43                                | 2428   | 566  | 231                                     | 46         | 204                                  | 11                           | 40   | 1905         |   |
| w tym miasto of which city ..   | 1686   | 36                                | 1650   | 390  | 141                                     | 23         | 156                                  | 8                            | 26   | 1296         |   |
| Łomianki.....   | 5230   | 25                                | 5205   | 1738   | 794                                     | 162        | 736                                  | 12                           | 81   | 3492         |   |
| w tym miasto of which city ..   | 3828   | 13                                | 3815   | 1376   | 627                                     | 133        | 594                                  | 8                            | 64   | 2452         |   |
| Ożarów Mazowiecki.....  | 2979   | 43                                | 2936   | 819  | 428                                     | 134        | 245                                  | 9                            | 38   | 2160         |   |
| w tym miasto of which city ..   | 1485   | 30                                | 1455   | 380  | 163                                     | 40         | 130                                  | 3                            | 24   | 1105         |   |
| Gminy wiejskie: Rural gminas:   |  |                                   |  |  |   |            |                                      |                              |  |              |   |
| Izabelin.....   | 1698   | 16                                | 1682   | 377  | 149                                     | 31         | 145                                  | —                            | 33   | 1321         |   |
| Kampinos.....   | 416  | 13                                | 403  | 88   | 24                                      | 4          | 33                                   | 2                            | 13   | 328          |   |
| Leszno.....   | 1018   | 31                                | 987  | 219  | 72                                      | 12         | 77                                   | 3                            | 15   | 799          |   |
| Stare Babice.....   | 2900   | 16                                | 2884   | 658  | 291                                     | 50         | 271                                  | 8                            | 38   | 2242         |   |
| <b>Powiat żyrardowski.....</b>  | <b>8322</b>  | <b>282</b>                        | <b>8040</b>  | <b>1519</b>  | <b>316</b>                              | <b>72</b>  | <b>515</b>                           | <b>41</b>                    | <b>176</b>   | <b>6803</b>  |   |
| Gmina miejska: Urban gmina:   |  |                                   |  |  |   |            |                                      |                              |  |              |   |
| Żyrardów.....   | 5373   | 197                               | 5176   | 960  | 207                                     | 40         | 337                                  | 21                           | 92   | 4413         |   |
| Gmina miejsko-wiejska:<br>Urban-rural gmina:                            |  |                                   |  |  |   |            |                                      |                              |  |              |   |
| Mszczonów.....  | 939  | 30                                | 909  | 193  | 51                                      | 20         | 68                                   | 6                            | 25   | 746          |   |
| w tym miasto of which city ..   | 641  | 19                                | 622  | 127  | 36                                      | 17         | 52                                   | 3                            | 9  | 514          |   |
| Gminy wiejskie: Rural gminas:   |  |                                   |  |  |   |            |                                      |                              |  |              |   |
| Puszcza Mariańska.....  | 665  | 17                                | 648  | 114  | 12                                      | 3          | 34                                   | 8                            | 23   | 551          |   |
| Radziejowice.....   | 640  | 15                                | 625  | 105  | 23                                      | 7          | 33                                   | 2                            | 13   | 535          |   |
| Wisłtiki.....   | 705  | 23                                | 682  | 147  | 23                                      | 2          | 43                                   | 4                            | 23   | 558          |   |

<sup>a</sup> Bez osób prowadzących gospodarstwa indywidualne w rolnictwie.

<sup>a</sup> Excluding persons tending private farms in agriculture.

TABL. 2 (95). **PODMIOTY GOSPODARKI NARODOWEJ<sup>a</sup> W REJESTRZE REGON WEDŁUG WYBRANYCH SEKCJI W 2012 R.**  
Stan w dniu 31 XII  
**ENTITIES OF THE NATIONAL ECONOMY<sup>a</sup> IN THE REGON REGISTER BY SELECTED SECTIONS IN 2012**  
As of 31 XII

| WYSZCZEGÓLNIENIE<br>SPECIFICATION                                | Ogółem<br>Grand total | W tym / Of which  |                      |   |                                       |  |   |  |  |  |   |
|--|-----------------------|---|----------------------|---|---------------------------------------|--|---|--|--|--|---|
|  |                       | rolnictwo,<br>leśnictwo,<br>łowiectwo<br>i rybactwo<br>agriculture,<br>forestry<br>and<br>fishing | przemysł<br>industry |   | budow-<br>nictwo<br>construc-<br>tion | handel;<br>naprawa<br>pojazdów<br>samocho-<br>dowych <sup>Δ</sup><br>trade;<br>repair of<br>motor<br>vehicles <sup>Δ</sup> | transport<br>i gospo-<br>darka<br>maga-<br>zynowa<br>transport-<br>ation and<br>storage | zakwa-<br>terowanie<br>i gastro-<br>nomia <sup>Δ</sup><br>accom-<br>modation<br>and<br>catering <sup>Δ</sup> | informacja<br>i komu-<br>nikacja<br>informa-<br>tion and<br>communi-<br>cation | obsługa<br>rynku<br>nierucho-<br>mości <sup>Δ</sup><br>real estate<br>activities | działal-<br>ność pro-<br>fesjonal-<br>na, nau-<br>kowa i<br>techniczna<br>professional,<br>scien-<br>tific and<br>technical<br>activities |
|  |                       |   | razem<br>total       | w tym<br>przetwór-<br>stwo prze-<br>mysłowe<br>of which<br>manufac-<br>turing |                                       |  |   |  |  |  |   |
| <b>WOJEWÓDZTWO</b><br><i>VOIVODSHIP</i>                          | <b>699212</b>         | <b>12294</b>  | <b>61518</b>         | <b>57178</b>  | <b>70725</b>                          | <b>187125</b>  | <b>45375</b>  | <b>17258</b>   | <b>33054</b>   | <b>29374</b>   | <b>85312</b>  |
| <b>PODREGION (SUBREGION)</b><br><b>CIECHANOWSKO-PŁOCKI</b>       | <b>45732</b>          | <b>2568</b>   | <b>4265</b>          | <b>3918</b>   | <b>5700</b>                           | <b>12845</b>   | <b>3062</b>   | <b>1021</b>  | <b>805</b>   | <b>1336</b>  | <b>3200</b>   |
| <b>Powiat ciechanowski</b>                                       | <b>6927</b>           | <b>338</b>  | <b>619</b>           | <b>577</b>  | <b>883</b>                            | <b>1912</b>  | <b>470</b>  | <b>118</b>   | <b>113</b>   | <b>200</b>   | <b>486</b>  |
| Gmina miejska: <i>Urban gmina:</i><br>Ciechanów                  | 4468                  | 58  | 374                  | 346   | 475                                   | 1316   | 303   | 84   | 83   | 184  | 400   |
| Gmina miejsko-wiejska:<br><i>Urban-rural gmina:</i><br>Głinojeck | 392                   | 12  | 42                   | 39  | 78                                    | 112  | 21  | 13   | 6  | 3  | 11  |
| w tym miasto <i>of which city...</i>                             | 205                   | 3   | 21                   | 19  | 37                                    | 64   | 8   | 5  | 4  | 2  | 8   |
| Gminy wiejskie: <i>Rural gminas:</i><br>Ciechanów                | 436                   | 28  | 60                   | 56  | 61                                    | 109  | 39  | 5  | 8  | 3  | 26  |
| Golymin-Osrodek  | 197                   | 27  | 15                   | 13  | 36                                    | 50   | 14  | 1  | 1  | 2  | 1   |
| Grudusk  | 246                   | 54  | 27                   | 25  | 22                                    | 70   | 16  | 2  | —  | 2  | 7   |
| Ojrzeń   | 251                   | 25  | 17                   | 16  | 71                                    | 48   | 12  | 4  | 5  | 2  | 5   |
| Opinogóra Górna  | 298                   | 81  | 22                   | 22  | 30                                    | 49   | 25  | 2  | —  | 1  | 15  |
| Regimin  | 227                   | 24  | 20                   | 20  | 42                                    | 58   | 13  | 4  | 4  | 1  | 9   |
| Sońsk  | 412                   | 29  | 42                   | 40  | 68                                    | 100  | 27  | 3  | 6  | 2  | 12  |
| <b>Powiat gostyniński</b>  | <b>3213</b>           | <b>203</b>  | <b>257</b>           | <b>227</b>  | <b>468</b>                            | <b>950</b>   | <b>164</b>  | <b>77</b>  | <b>53</b>  | <b>94</b>  | <b>181</b>  |
| Gmina miejska: <i>Urban gmina:</i><br>Gostynin                   | 1756                  | 29  | 143                  | 126   | 254                                   | 552  | 76  | 44   | 36   | 75   | 126   |
| Gminy wiejskie: <i>Rural gminas:</i><br>Gostynin                 | 712                   | 96  | 56                   | 48  | 118                                   | 183  | 35  | 18   | 10   | 8  | 27  |
| Pacyna   | 177                   | 20  | 15                   | 14  | 16                                    | 55   | 8   | 2  | —  | 4  | 9   |
| Sanniki  | 361                   | 35  | 33                   | 30  | 40                                    | 98   | 41  | 8  | 6  | 4  | 11  |
| Szczawin Kościelny   | 207                   | 23  | 10                   | 9   | 40                                    | 62   | 4   | 5  | 1  | 3  | 8   |
| <b>Powiat mławski</b>  | <b>4857</b>           | <b>409</b>  | <b>463</b>           | <b>422</b>  | <b>609</b>                            | <b>1413</b>  | <b>306</b>  | <b>110</b>   | <b>69</b>  | <b>140</b>   | <b>266</b>  |
| Gmina miejska: <i>Urban gmina:</i><br>Mława                      | 2902                  | 84  | 242                  | 224   | 326                                   | 931  | 181   | 75   | 52   | 132  | 213   |
| Gminy wiejskie: <i>Rural gminas:</i><br>Dzierzgowo               | 149                   | 60  | 9                    | 8   | 15                                    | 27   | 9   | 2  | —  | —  | 2   |
| Lipowiec Kościelny   | 191                   | 23  | 23                   | 23  | 35                                    | 48   | 6   | 1  | 2  | 4  | 9   |
| Radzanów   | 182                   | 51  | 15                   | 10  | 14                                    | 41   | 11  | 2  | 3  | —  | 6   |
| Strzegowo  | 330                   | 30  | 38                   | 34  | 45                                    | 87   | 24  | 12   | 3  | 1  | 7   |
| Stupsk   | 247                   | 29  | 38                   | 34  | 29                                    | 62   | 16  | 5  | 5  | 1  | 9   |
| Szeřeńsk   | 195                   | 43  | 18                   | 15  | 31                                    | 51   | 6   | 2  | —  | 1  | 4   |
| Szydłowo   | 199                   | 34  | 18                   | 16  | 33                                    | 49   | 19  | 1  | 2  | —  | 7   |
| Wieczfnia Kościelna  | 184                   | 30  | 30                   | 28  | 24                                    | 35   | 15  | 3  | 1  | —  | 4   |
| Wiśniewo   | 278                   | 25  | 32                   | 30  | 57                                    | 82   | 19  | 7  | 1  | 1  | 5   |

<sup>a</sup> Bez osób prowadzących gospodarstwa indywidualne w rolnictwie.  
<sup>a</sup> Excluding persons tending private farms in agriculture.

TABL. 2 (95). **PODMIOTY GOSPODARKI NARODOWEJ<sup>a</sup> W REJESTRZE REGON WEDŁUG WYBRANYCH SEKCJI W 2012 R. (cd.)**  
Stan w dniu 31 XII  
ENTITIES OF THE NATIONAL ECONOMY<sup>a</sup> IN THE REGON REGISTER BY SELECTED SECTIONS IN 2012 (cont.)  
As of 31 XII

| WYSZCZEGÓLNIENIE<br>SPECIFICATION                                     | Ogółem<br>Grand total | W tym / Of which  |                      |   |                                       |  |   |  |  |   |  |
|---|-----------------------|---|----------------------|---|---------------------------------------|--|---|--|--|---|--|
|   |                       | rolnictwo,<br>leśnictwo,<br>lowiectwo<br>i rybactwo<br>agriculture,<br>forestry<br>and<br>fishing | przemysł<br>industry |   | budow-<br>nictwo<br>construc-<br>tion | handel;<br>naprawa<br>pojazdów<br>samocho-<br>dowych <sup>Δ</sup><br>trade;<br>repair of<br>motor<br>vehicles <sup>Δ</sup> | transport<br>i gospo-<br>darka<br>maga-<br>zynowa<br>transport-<br>ation and<br>storage | zakwa-<br>terowanie<br>i gastro-<br>nomia <sup>Δ</sup><br>accom-<br>modation<br>and<br>catering <sup>Δ</sup> | informacja<br>i komu-<br>nikacja<br>informa-<br>tion and<br>communi-<br>cation | obsługa<br>rynków<br>nierucho-<br>mości <sup>Δ</sup><br>real estate<br>activities | działal-<br>ność pro-<br>fesjonal-<br>na, nau-<br>kowa i<br>techniczna<br>profession-<br>al, sci-<br>entific<br>and<br>technical<br>activities |
|   |                       |   | razem<br>total       | w tym<br>przetwó-<br>rstwo prze-<br>mysłowe<br>of which<br>manufac-<br>turing |                                       |  |   |  |  |   |  |
| <b>PODREGION (SUBREGION)<br/>CIECHANOWSKO-PŁOCKI<br/>(cd.) (cont)</b> |                       |   |                      |   |                                       |  |   |  |  |   |  |
| <b>Powiat płocki .....</b>  | <b>6508</b>           | <b>479</b>  | <b>711</b>           | <b>649</b>  | <b>926</b>                            | <b>1762</b>  | <b>470</b>  | <b>158</b>   | <b>67</b>  | <b>109</b>  | <b>357</b>   |
| Gminy miejsko-wiejskie:<br>Urban-rural gminas:                        |                       |   |                      |   |                                       |  |   |  |  |   |  |
| Drobin .....  | 402                   | 38  | 58                   | 53  | 43                                    | 115  | 20  | 1  | —  | 26  | 14   |
| w tym miasto of which city ..   | 224                   | 5   | 28                   | 26  | 20                                    | 76   | 11  | 1  | —  | 24  | 11   |
| Gąbin .....   | 816                   | 42  | 88                   | 82  | 123                                   | 255  | 59  | 16   | 15   | 13  | 45   |
| w tym miasto of which city ..   | 425                   | 16  | 42                   | 40  | 54                                    | 150  | 25  | 6  | 7  | 12  | 29   |
| Wyszogród .....   | 295                   | 21  | 29                   | 26  | 34                                    | 84   | 12  | 10   | 4  | 12  | 12   |
| w tym miasto of which city ..   | 206                   | 9   | 20                   | 17  | 25                                    | 60   | 8   | 5  | 4  | 9   | 11   |
| Gminy wiejskie: Rural gminas:   |                       |   |                      |   |                                       |  |   |  |  |   |  |
| Bielsk .....  | 481                   | 45  | 46                   | 44  | 62                                    | 137  | 35  | 6  | 3  | 2   | 25   |
| Bodzanów .....  | 448                   | 40  | 40                   | 36  | 61                                    | 135  | 27  | 16   | 4  | 1   | 20   |
| Brudzeń Duży .....  | 402                   | 36  | 50                   | 47  | 69                                    | 100  | 33  | 7  | 4  | 2   | 12   |
| Bulkowo .....   | 214                   | 31  | 15                   | 13  | 39                                    | 56   | 12  | 3  | 4  | 2   | 9  |
| Łąck .....  | 391                   | 25  | 49                   | 46  | 67                                    | 79   | 14  | 23   | 3  | 7   | 19   |
| Mała Wieś .....   | 274                   | 25  | 28                   | 20  | 44                                    | 71   | 15  | 2  | 3  | 10  | 5  |
| Nowy Duninów .....  | 236                   | 28  | 32                   | 30  | 35                                    | 56   | 9   | 14   | 4  | 3   | 12   |
| Radzanowo .....   | 500                   | 32  | 60                   | 57  | 65                                    | 151  | 52  | 7  | 1  | 6   | 32   |
| Słubice .....   | 213                   | 22  | 16                   | 13  | 40                                    | 55   | 23  | 3  | 1  | —   | 3  |
| Słupno .....  | 719                   | 25  | 74                   | 69  | 89                                    | 152  | 59  | 26   | 10   | 14  | 87   |
| Stara Biała .....   | 758                   | 39  | 88                   | 81  | 100                                   | 210  | 71  | 18   | 9  | 10  | 52   |
| Staroźreby .....  | 359                   | 30  | 38                   | 32  | 55                                    | 106  | 29  | 6  | 2  | 1   | 10   |
| <b>Powiat płoński .....</b>   | <b>6037</b>           | <b>360</b>  | <b>584</b>           | <b>539</b>  | <b>701</b>                            | <b>1877</b>  | <b>380</b>  | <b>149</b>   | <b>96</b>  | <b>142</b>  | <b>351</b>   |
| Gminy miejskie: Urban gminas:   |                       |   |                      |   |                                       |  |   |  |  |   |  |
| Płońsk .....  | 2558                  | 32  | 232                  | 221   | 231                                   | 843  | 147   | 73   | 56   | 93  | 223  |
| Raciąż .....  | 369                   | 8   | 44                   | 41  | 29                                    | 143  | 9   | 10   | 6  | 16  | 15   |
| Gminy wiejskie: Rural gminas:   |                       |   |                      |   |                                       |  |   |  |  |   |  |
| Baboszewo .....   | 395                   | 42  | 34                   | 31  | 64                                    | 125  | 29  | 4  | 10   | 4   | 17   |
| Czerwińsk nad Wisłą .....   | 323                   | 44  | 24                   | 22  | 38                                    | 89   | 25  | 3  | 4  | 5   | 11   |
| Dzierżążnia .....   | 160                   | 29  | 8                    | 8   | 21                                    | 42   | 12  | 2  | —  | 2   | 6  |
| Joniec .....  | 157                   | 16  | 19                   | 19  | 22                                    | 35   | 12  | 4  | 4  | —   | 5  |
| Naruszewo .....   | 270                   | 29  | 16                   | 16  | 48                                    | 67   | 17  | 4  | 3  | 4   | 6  |
| Nowe Miasto .....   | 272                   | 24  | 29                   | 26  | 52                                    | 76   | 10  | 5  | 3  | 1   | 13   |
| Płońsk .....  | 493                   | 40  | 64                   | 55  | 72                                    | 142  | 38  | 17   | 2  | 10  | 21   |
| Raciąż .....  | 287                   | 41  | 27                   | 24  | 38                                    | 74   | 21  | 10   | 3  | —   | 6  |
| Sochocin .....  | 428                   | 31  | 56                   | 48  | 51                                    | 136  | 33  | 9  | 2  | 6   | 15   |
| Zaluski .....   | 325                   | 24  | 31                   | 28  | 35                                    | 105  | 27  | 8  | 3  | 1   | 13   |

<sup>a</sup> Bez osób prowadzących gospodarstwa indywidualne w rolnictwie.  
<sup>a</sup> Excluding persons tending private farms in agriculture.

TABL. 2 (95). **PODMIOTY GOSPODARKI NARODOWEJ<sup>a</sup> W REJESTRZE REGON WEDŁUG WYBRANYCH SEKCJI W 2012 R. (cd.)**  
Stan w dniu 31 XII  
ENTITIES OF THE NATIONAL ECONOMY<sup>a</sup> IN THE REGON REGISTER BY SELECTED SECTIONS IN 2011 (cont.)  
As of 31 XII

| WYSZCZEGÓLNIENIE<br>SPECIFICATION                                       | Ogółem<br>Grand total | W tym / Of which  |                      |   |                                       |  |   |  |  |  |   |
|---|-----------------------|---|----------------------|---|---------------------------------------|--|---|--|--|--|---|
|   |                       | rolnictwo,<br>leśnictwo,<br>łowiectwo<br>i rybactwo<br>agriculture,<br>forestry<br>and<br>fishing | przemysł<br>industry |   | budow-<br>nictwo<br>construc-<br>tion | handel;<br>naprawa<br>pojazdów<br>samocho-<br>dowych <sup>Δ</sup><br>trade;<br>repair of<br>motor<br>vehicles <sup>Δ</sup> | transport<br>i gospo-<br>darka<br>maga-<br>zynowa<br>transporta-<br>tion and<br>storage | zakwa-<br>terowanie<br>i gastro-<br>nomia <sup>Δ</sup><br>accom-<br>modation<br>and<br>catering <sup>Δ</sup> | informacja<br>i komu-<br>nikacja<br>informa-<br>tion and<br>communi-<br>cation | obsługa<br>rynku<br>nierucho-<br>mości <sup>Δ</sup><br>real estate<br>activities | działal-<br>ność pro-<br>fesjonal-<br>na, nau-<br>kowa i<br>techniczna<br>professional,<br>scien-<br>tific and<br>technical<br>activities |
|   |                       |   | razem<br>total       | w tym<br>przetwó-<br>rstwo prze-<br>mysłowe<br>of which<br>manufac-<br>turing |                                       |  |   |  |  |  |   |
| <b>PODREGION (SUBREGION)<br/>CIECHANOWSKO-PŁOCKI<br/>(dok.) (cont.)</b> |                       |   |                      |   |                                       |  |   |  |  |  |   |
| <b>Powiat sierpecki</b> .....   | <b>3149</b>           | <b>260</b>  | <b>313</b>           | <b>287</b>  | <b>402</b>                            | <b>902</b>   | <b>127</b>  | <b>71</b>  | <b>38</b>  | <b>97</b>  | <b>142</b>  |
| Gmina miejska: <i>Urban gmina:</i>                                      |                       |   |                      |   |                                       |  |   |  |  |  |   |
| Sierpc.....   | 1674                  | 29  | 153                  | 145   | 176                                   | 525  | 72  | 45   | 30   | 75   | 101   |
| Gminy wiejskie: <i>Rural gminas:</i>                                    |                       |   |                      |   |                                       |  |   |  |  |  |   |
| Gozdowo.....  | 235                   | 33  | 29                   | 24  | 27                                    | 57   | 9   | 6  | —  | 2  | 7   |
| Mochowo.....  | 229                   | 35  | 33                   | 29  | 31                                    | 58   | 9   | 3  | 1  | 8  | 4   |
| Rościszewo.....   | 159                   | 29  | 15                   | 13  | 24                                    | 41   | 5   | 2  | 1  | 2  | 4   |
| Sierpc.....   | 381                   | 40  | 46                   | 41  | 57                                    | 123  | 14  | 9  | 2  | 9  | 15  |
| Szczutowo.....  | 173                   | 27  | 13                   | 12  | 38                                    | 39   | 6   | 4  | 2  | —  | 1   |
| Zawidz.....   | 298                   | 67  | 24                   | 23  | 49                                    | 59   | 12  | 2  | 2  | 1  | 10  |
| <b>Powiat żuromiński</b> .....  | <b>2597</b>           | <b>426</b>  | <b>231</b>           | <b>214</b>  | <b>349</b>                            | <b>739</b>   | <b>60</b>   | <b>42</b>  | <b>31</b>  | <b>50</b>  | <b>117</b>  |
| Gminy miejsko-wiejskie:<br><i>Urban-rural gminas:</i>                   |                       |   |                      |   |                                       |  |   |  |  |  |   |
| Biezuń.....   | 366                   | 118   | 24                   | 21  | 44                                    | 93   | 6   | 1  | 3  | 4  | 13  |
| w tym miasto <i>of which city...</i>                                    | 187                   | 50  | 12                   | 10  | 15                                    | 54   | 2   | —  | 2  | 1  | 10  |
| Żuromin.....  | 1280                  | 150   | 117                  | 112   | 122                                   | 412  | 30  | 25   | 22   | 44   | 77  |
| w tym miasto <i>of which city...</i>                                    | 1045                  | 106   | 95                   | 91  | 92                                    | 332  | 24  | 18   | 20   | 42   | 71  |
| Gminy wiejskie: <i>Rural gminas:</i>                                    |                       |   |                      |   |                                       |  |   |  |  |  |   |
| Kuczbork-Osada.....   | 194                   | 33  | 17                   | 15  | 35                                    | 40   | 3   | 6  | 1  | 1  | 9   |
| Lubowidz.....   | 423                   | 59  | 44                   | 39  | 86                                    | 126  | 10  | 6  | 4  | 1  | 7   |
| Lutocin.....  | 200                   | 48  | 16                   | 16  | 39                                    | 49   | 2   | —  | —  | —  | 4   |
| Siemiątkowo.....  | 134                   | 18  | 13                   | 11  | 23                                    | 19   | 9   | 4  | 1  | —  | 7   |
| <b>Miasto na prawach powiatu<br/>(City with powiat status)</b>          |                       |   |                      |   |                                       |  |   |  |  |  |   |
| <b>Płock</b> .....  | <b>12444</b>          | <b>93</b>   | <b>1087</b>          | <b>1003</b>   | <b>1362</b>                           | <b>3290</b>  | <b>1085</b>   | <b>296</b>   | <b>338</b>   | <b>504</b>   | <b>1300</b>   |
| <b>PODREGION (SUBREGION)<br/>OSTROŁĘCKO-SIEDLECKI</b>                   | <b>57182</b>          | <b>4128</b>   | <b>5138</b>          | <b>4840</b>   | <b>7628</b>                           | <b>15543</b>   | <b>4317</b>   | <b>1207</b>  | <b>826</b>   | <b>1231</b>  | <b>3534</b>   |
| <b>Powiat łosicki</b> .....   | <b>2196</b>           | <b>247</b>  | <b>182</b>           | <b>166</b>  | <b>261</b>                            | <b>578</b>   | <b>162</b>  | <b>33</b>  | <b>24</b>  | <b>34</b>  | <b>114</b>  |
| Gmina miejsko-wiejska:<br><i>Urban-rural gmina:</i>                     |                       |   |                      |   |                                       |  |   |  |  |  |   |
| Łosice.....   | 1101                  | 88  | 80                   | 76  | 98                                    | 318  | 92  | 21   | 15   | 30   | 73  |
| w tym miasto <i>of which city...</i>                                    | 863                   | 48  | 50                   | 47  | 71                                    | 252  | 75  | 18   | 14   | 26   | 67  |
| Gminy wiejskie: <i>Rural gminas:</i>                                    |                       |   |                      |   |                                       |  |   |  |  |  |   |
| Huszlew.....  | 139                   | 19  | 6                    | 4   | 26                                    | 37   | 9   | —  | 2  | —  | 4   |
| Olszanka.....   | 201                   | 46  | 15                   | 15  | 20                                    | 41   | 25  | —  | 1  | 1  | 2   |
| Platerów.....   | 230                   | 29  | 26                   | 24  | 34                                    | 50   | 12  | 2  | 1  | 1  | 12  |
| Sarnaki.....  | 271                   | 28  | 23                   | 22  | 39                                    | 75   | 6   | 6  | 5  | 2  | 16  |
| Stara Kornica.....  | 254                   | 37  | 32                   | 25  | 44                                    | 57   | 18  | 4  | —  | —  | 7   |

<sup>a</sup> Bez osób prowadzących gospodarstwa indywidualne w rolnictwie.  
<sup>a</sup> Excluding persons tending private farms in agriculture.

TABL. 2 (95). **PODMIOTY GOSPODARKI NARODOWEJ<sup>a</sup> W REJESTRZE REGON WEDŁUG WYBRANYCH SEKCJI W 2012 R. (cd.)**  
Stan w dniu 31 XII  
ENTITIES OF THE NATIONAL ECONOMY<sup>a</sup> IN THE REGON REGISTER BY SELECTED SECTIONS IN 2012 (cont.)  
As of 31 XII

| WYSZCZEGÓLNIENIE<br>SPECIFICATION                                       | Ogółem<br>Grand total | W tym / Of which  |                      |   |                                       |  |  |  |  |  |  |
|---|-----------------------|---|----------------------|---|---------------------------------------|--|--|--|--|--|--|
|   |                       | rolnictwo,<br>leśnictwo,<br>łowiectwo<br>i rybactwo<br>agriculture,<br>forestry<br>and<br>fishing | przemysł<br>industry |   | budow-<br>nictwo<br>construc-<br>tion | handel;<br>naprawa<br>pojazdów<br>samocho-<br>dowych <sup>Δ</sup><br>trade;<br>repair of<br>motor<br>vehicles <sup>Δ</sup> | transport<br>i gospo-<br>darka<br>maga-<br>zynowa<br>transport<br>and<br>storage | zakwa-<br>terowanie<br>i gastro-<br>nomia <sup>Δ</sup><br>accom-<br>modation<br>and<br>catering <sup>Δ</sup> | informacja<br>i komu-<br>nikacja<br>informa-<br>tion and<br>communi-<br>cation | obsługa<br>rynku<br>nierucho-<br>mości <sup>Δ</sup><br>real estate<br>activities | działal-<br>ność pro-<br>fesjonal-<br>na, nau-<br>kowa i<br>techniczna<br>profession-<br>al, sci-<br>entific<br>and<br>technical<br>activities |
|   |                       |   | razem<br>total       | w tym<br>przetwó-<br>rstwo prze-<br>mysłowe<br>of which<br>manufac-<br>turing |                                       |  |  |  |  |  |  |
| <b>PODREGION (SUBREGION)<br/>OSTROŁĘCKO-SIEDLECKI<br/>(cd.) (cont.)</b> |                       |   |                      |   |                                       |  |  |  |  |  |  |
| <b>Powiat makowski .....</b>  | <b>3463</b>           | <b>361</b>  | <b>347</b>           | <b>317</b>  | <b>442</b>                            | <b>921</b>   | <b>277</b>   | <b>79</b>  | <b>17</b>  | <b>60</b>  | <b>137</b>   |
| Gmina miejska: Urban gmina:   |                       |   |                      |   |                                       |  |  |  |  |  |  |
| Maków Mazowiecki .....  | 1165                  | 22  | 96                   | 84  | 148                                   | 347  | 87   | 31   | 7  | 43   | 64   |
| Gmina miejsko-wiejska:<br>Urban-rural gmina:                            |                       |   |                      |   |                                       |  |  |  |  |  |  |
| Różan .....   | 381                   | 22  | 36                   | 34  | 60                                    | 134  | 21   | 11   | 1  | 4  | 15   |
| w tym miasto of which city ..   | 278                   | 7   | 24                   | 22  | 44                                    | 107  | 15   | 7  | 1  | 2  | 10   |
| Gminy wiejskie: Rural gminas:   |                       |   |                      |   |                                       |  |  |  |  |  |  |
| Czerwonka .....   | 119                   | 18  | 12                   | 9   | 19                                    | 29   | 13   | 3  | —  | —  | 3  |
| Karniewo .....  | 251                   | 43  | 23                   | 19  | 30                                    | 57   | 20   | 5  | —  | —  | 11   |
| Krasnosielc .....   | 463                   | 84  | 66                   | 65  | 62                                    | 112  | 29   | 6  | 3  | —  | 11   |
| Młynarze .....  | 120                   | 13  | 28                   | 27  | 9                                     | 20   | 15   | 3  | —  | 1  | 4  |
| Płoniawy-Bramura .....  | 369                   | 55  | 32                   | 30  | 41                                    | 99   | 24   | 5  | 4  | 11   | 12   |
| Rzewnie .....   | 141                   | 19  | 10                   | 9   | 20                                    | 23   | 27   | 3  | —  | —  | 4  |
| Sypniewo .....  | 204                   | 55  | 18                   | 18  | 18                                    | 36   | 20   | 5  | 1  | 1  | 5  |
| Szelków .....   | 250                   | 30  | 26                   | 22  | 35                                    | 64   | 21   | 7  | 1  | —  | 8  |
| <b>Powiat ostrołęcki .....</b>  | <b>4708</b>           | <b>383</b>  | <b>544</b>           | <b>522</b>  | <b>728</b>                            | <b>1384</b>  | <b>312</b>   | <b>103</b>   | <b>55</b>  | <b>24</b>  | <b>196</b>   |
| Gmina miejsko-wiejska:<br>Urban-rural gmina:                            |                       |   |                      |   |                                       |  |  |  |  |  |  |
| Myszyniec .....   | 551                   | 32  | 61                   | 59  | 78                                    | 190  | 28   | 16   | 5  | 2  | 16   |
| w tym miasto of which city ..   | 321                   | 8   | 36                   | 35  | 36                                    | 119  | 21   | 8  | 4  | 2  | 11   |
| Gminy wiejskie: Rural gminas:   |                       |   |                      |   |                                       |  |  |  |  |  |  |
| Baranowo .....  | 244                   | 37  | 27                   | 27  | 34                                    | 59   | 19   | 4  | 3  | 3  | 5  |
| Czarnia .....   | 109                   | 11  | 11                   | 9   | 23                                    | 18   | 10   | —  | —  | —  | 2  |
| Czerwin .....   | 287                   | 69  | 22                   | 17  | 31                                    | 60   | 23   | 3  | 5  | 2  | 11   |
| Goworowo .....  | 380                   | 42  | 45                   | 43  | 53                                    | 92   | 27   | 14   | 5  | 2  | 11   |
| Kadzidło .....  | 677                   | 38  | 108                  | 107   | 134                                   | 206  | 26   | 11   | 3  | 4  | 27   |
| Lelis .....   | 475                   | 22  | 58                   | 57  | 93                                    | 143  | 38   | 9  | 8  | —  | 14   |
| Łyse .....  | 326                   | 25  | 32                   | 31  | 41                                    | 112  | 12   | 6  | 2  | —  | 10   |
| Olszewo-Borki .....   | 687                   | 36  | 93                   | 90  | 103                                   | 203  | 56   | 23   | 11   | 3  | 41   |
| Rzekuń .....  | 732                   | 39  | 69                   | 65  | 103                                   | 239  | 59   | 14   | 11   | 8  | 48   |
| Troszyn .....   | 240                   | 32  | 18                   | 17  | 35                                    | 62   | 14   | 3  | 2  | —  | 11   |
| <b>Powiat ostrowski .....</b>   | <b>6122</b>           | <b>430</b>  | <b>516</b>           | <b>490</b>  | <b>907</b>                            | <b>1739</b>  | <b>551</b>   | <b>144</b>   | <b>71</b>  | <b>117</b>   | <b>355</b>   |
| Gmina miejska: Urban gmina:   |                       |   |                      |   |                                       |  |  |  |  |  |  |
| Ostrów Mazowiecka .....   | 3068                  | 41  | 250                  | 238   | 393                                   | 965  | 329  | 84   | 44   | 85   | 232  |
| Gmina miejsko-wiejska:<br>Urban-rural gmina:                            |                       |   |                      |   |                                       |  |  |  |  |  |  |
| Brok .....  | 231                   | 31  | 21                   | 19  | 43                                    | 58   | 7  | 9  | 6  | —  | 11   |
| w tym miasto of which city ..   | 177                   | 11  | 18                   | 16  | 32                                    | 48   | 5  | 8  | 5  | —  | 10   |

<sup>a</sup> Bez osób prowadzących gospodarstwa indywidualne w rolnictwie.  
<sup>a</sup> Excluding persons tending private farms in agriculture.

TABL. 2 (95). **PODMIOTY GOSPODARKI NARODOWEJ<sup>a</sup> W REJESTRZE REGON WEDŁUG WYBRANYCH SEKCJI W 2012 R. (cd.)**  
Stan w dniu 31 XII  
ENTITIES OF THE NATIONAL ECONOMY<sup>a</sup> IN THE REGON REGISTER BY SELECTED SECTIONS IN 2012 (cont.)  
As of 31 XII

| WYSZCZEGÓLNIENIE<br>SPECIFICATION                                       | Ogółem<br>Grand total | W tym Of which  |                      |   |                                       |  |   |  |  |  |   |
|---|-----------------------|---|----------------------|---|---------------------------------------|--|---|--|--|--|---|
|   |                       | rolnictwo,<br>leśnictwo,<br>łowiectwo<br>i rybactwo<br>agriculture,<br>forestry<br>and<br>fishing | przemysł<br>industry |   | budow-<br>nictwo<br>construc-<br>tion | handel;<br>naprawa<br>pojazdów<br>samocho-<br>dowych <sup>Δ</sup><br>trade;<br>repair of<br>motor<br>vehicles <sup>Δ</sup> | transport<br>i gospo-<br>darka<br>maga-<br>zynowa<br>transport-<br>ation and<br>storage | zakwa-<br>terowanie<br>i gastro-<br>nomia <sup>Δ</sup><br>accom-<br>modation<br>and<br>catering <sup>Δ</sup> | informacja<br>i komu-<br>nikacja<br>informa-<br>tion and<br>communi-<br>cation | obsługa<br>rynku<br>nierucho-<br>mości <sup>Δ</sup><br>real estate<br>activities | działal-<br>ność pro-<br>fesjonal-<br>na, nau-<br>kowa i<br>techniczna<br>professional,<br>scien-<br>tific and<br>technical<br>activities |
|   |                       |   | razem<br>total       | w tym<br>przetwór-<br>stwo prze-<br>mysłowe<br>of which<br>manufac-<br>turing |                                       |  |   |  |  |  |   |
| <b>PODREGION (SUBREGION)<br/>OSTROŁĘCKO-SIEDLECKI<br/>(cd.) (cont.)</b> |                       |   |                      |   |                                       |  |   |  |  |  |   |
| <b>Powiat ostrowski (dok.) (cont.)</b>                                  |                       |   |                      |   |                                       |  |   |  |  |  |   |
| Gminy wiejskie: Rural gminas:   |                       |   |                      |   |                                       |  |   |  |  |  |   |
| Andrzejewo .....  | 183                   | 38  | 12                   | 12  | 23                                    | 38   | 15  | 2  | 2  | —  | 8   |
| Boguty-Pianki .....   | 146                   | 21  | 11                   | 9   | 16                                    | 40   | 16  | —  | —  | 1  | 5   |
| Malkinia Górna .....  | 811                   | 46  | 87                   | 85  | 141                                   | 252  | 47  | 21   | 9  | 20   | 28  |
| Nur .....   | 181                   | 30  | 8                    | 8   | 32                                    | 31   | 22  | 3  | —  | —  | 6   |
| Ostrów Mazowiecka .....   | 793                   | 104   | 73                   | 68  | 125                                   | 195  | 61  | 14   | 7  | 9  | 41  |
| Stary Lubotyń .....   | 185                   | 35  | 8                    | 7   | 36                                    | 43   | 14  | 1  | —  | 1  | 6   |
| Szulborze Wielkie .....   | 119                   | 18  | 10                   | 10  | 28                                    | 29   | 9   | 2  | —  | —  | 6   |
| Wąsewo .....  | 213                   | 27  | 13                   | 13  | 38                                    | 43   | 20  | 6  | 1  | 1  | 5   |
| Zaręby Kościelne .....  | 192                   | 39  | 23                   | 21  | 32                                    | 45   | 11  | 2  | 2  | —  | 7   |
| <b>Powiat przasnyski .....</b>  | <b>3498</b>           | <b>469</b>  | <b>266</b>           | <b>247</b>  | <b>429</b>                            | <b>961</b>   | <b>265</b>  | <b>53</b>  | <b>39</b>  | <b>78</b>  | <b>160</b>  |
| Gmina miejska: Urban gmina:   |                       |   |                      |   |                                       |  |   |  |  |  |   |
| Przasnysz .....   | 1551                  | 43  | 127                  | 122   | 153                                   | 482  | 116   | 24   | 30   | 69   | 119   |
| Gmina miejsko-wiejska:<br>Urban-rural gmina:                            |                       |   |                      |   |                                       |  |   |  |  |  |   |
| Chorzele .....  | 514                   | 47  | 40                   | 37  | 79                                    | 157  | 36  | 14   | 1  | 6  | 16  |
| w tym miasto of which city...   | 244                   | 8   | 26                   | 24  | 27                                    | 80   | 18  | 9  | 1  | 6  | 11  |
| Gminy wiejskie: Rural gminas:   |                       |   |                      |   |                                       |  |   |  |  |  |   |
| Czernice Borowe .....   | 223                   | 82  | 14                   | 13  | 22                                    | 38   | 26  | 2  | —  | —  | 5   |
| Jednoróżec .....  | 308                   | 46  | 18                   | 18  | 56                                    | 75   | 13  | 2  | 3  | —  | 6   |
| Krasne .....  | 237                   | 41  | 22                   | 19  | 39                                    | 49   | 19  | 2  | 2  | 3  | 7   |
| Krzynowłoga Mała .....  | 237                   | 73  | 17                   | 11  | 23                                    | 66   | 19  | —  | 1  | —  | 5   |
| Przasnysz .....   | 428                   | 137   | 28                   | 27  | 57                                    | 94   | 36  | 9  | 2  | —  | 2   |
| <b>Powiat pułtuski .....</b>  | <b>3825</b>           | <b>261</b>  | <b>344</b>           | <b>302</b>  | <b>576</b>                            | <b>1000</b>  | <b>213</b>  | <b>101</b>   | <b>47</b>  | <b>95</b>  | <b>208</b>  |
| Gmina miejsko-wiejska:<br>Urban-rural gmina:                            |                       |   |                      |   |                                       |  |   |  |  |  |   |
| Pułtusk .....   | 2296                  | 67  | 225                  | 196   | 317                                   | 634  | 100   | 71   | 40   | 79   | 156   |
| w tym miasto of which city...   | 1974                  | 30  | 186                  | 162   | 253                                   | 560  | 87  | 58   | 36   | 78   | 142   |
| Gminy wiejskie: Rural gminas:   |                       |   |                      |   |                                       |  |   |  |  |  |   |
| Gzy .....   | 195                   | 28  | 14                   | 11  | 26                                    | 43   | 6   | 3  | 1  | —  | 8   |
| Obryste .....   | 243                   | 42  | 17                   | 15  | 48                                    | 45   | 18  | 6  | 3  | 2  | 7   |
| Pokrzywnica .....   | 330                   | 44  | 26                   | 24  | 57                                    | 95   | 23  | 9  | 2  | 1  | 10  |
| Świercze .....  | 204                   | 14  | 18                   | 16  | 37                                    | 61   | 14  | 5  | —  | 1  | 6   |
| Winnica .....   | 247                   | 18  | 25                   | 22  | 47                                    | 57   | 23  | 2  | 1  | 6  | 11  |
| Zatory .....  | 310                   | 48  | 19                   | 18  | 44                                    | 65   | 29  | 5  | —  | 6  | 10  |

<sup>a</sup> Bez osób prowadzących gospodarstwa indywidualne w rolnictwie.  
<sup>a</sup> Excluding persons tending private farms in agriculture.

TABL. 2 (95). **PODMIOTY GOSPODARKI NARODOWEJ<sup>a</sup> W REJESTRZE REGON WEDŁUG WYBRANYCH SEKCJI W 2012 R. (cd.)**  
Stan w dniu 31 XII  
ENTITIES OF THE NATIONAL ECONOMY<sup>a</sup> IN THE REGON REGISTER BY SELECTED SECTIONS IN 2012 (cont.)  
As of 31 XII

| WYSZCZEGÓLNIENIE<br>SPECIFICATION                                       | Ogółem<br>Grand total | W tym / Of which  |                      |   |                                       |  |  |  |  |  |  |
|---|-----------------------|---|----------------------|---|---------------------------------------|--|--|--|--|--|--|
|   |                       | rolnictwo,<br>leśnictwo,<br>lowiectwo<br>i rybactwo<br>agriculture,<br>forestry<br>and<br>fishing | przemysł<br>industry |   | budow-<br>nictwo<br>construc-<br>tion | handel;<br>naprawa<br>pojazdów<br>samocho-<br>dowych <sup>Δ</sup><br>trade;<br>repair of<br>motor<br>vehicles <sup>Δ</sup> | transport<br>i gospo-<br>darka<br>maga-<br>zynowa<br>transport<br>and<br>storage | zakwa-<br>terowanie<br>i gastro-<br>nomia <sup>Δ</sup><br>accom-<br>modation<br>and<br>catering <sup>Δ</sup> | informacja<br>i komu-<br>nikacja<br>informa-<br>tion and<br>communi-<br>cation | obsługa<br>rynku<br>nierucho-<br>mości <sup>Δ</sup><br>real estate<br>activities | działal-<br>ność pro-<br>fesjonal-<br>na, nau-<br>kowa i<br>techniczna<br>profession-<br>al, sci-<br>entific<br>and<br>technical<br>activities |
|   |                       |   | razem<br>total       | w tym<br>przetwó-<br>rstwo prze-<br>mysłowe<br>of which<br>manufac-<br>turing |                                       |  |  |  |  |  |  |
| <b>PODREGION (SUBREGION)<br/>OSTROŁĘCKO-SIEDLECKI<br/>(cd.) (cont.)</b> |                       |   |                      |   |                                       |  |  |  |  |  |  |
| <b>Powiat siedlecki .....</b>   | <b>5050</b>           | <b>838</b>  | <b>515</b>           | <b>491</b>  | <b>641</b>                            | <b>1241</b>  | <b>374</b>   | <b>77</b>  | <b>56</b>  | <b>37</b>  | <b>227</b>   |
| Gmina miejsko-wiejska:<br>Urban-rural gmina:                            |                       |   |                      |   |                                       |  |  |  |  |  |  |
| Mordy .....   | 321                   | 49  | 34                   | 30  | 45                                    | 47   | 24   | 2  | 1  | 10   | 18   |
| w tym miasto of which city ..   | 137                   | 7   | 18                   | 15  | 17                                    | 20   | 9  | 2  | —  | 9  | 8  |
| Gminy wiejskie: Rural gminas:   |                       |   |                      |   |                                       |  |  |  |  |  |  |
| Domanice .....  | 136                   | 17  | 11                   | 11  | 23                                    | 40   | 5  | 1  | 4  | —  | 7  |
| Korczew .....   | 147                   | 18  | 20                   | 18  | 21                                    | 33   | 2  | 1  | 1  | 3  | 7  |
| Kotuń .....   | 450                   | 48  | 45                   | 43  | 76                                    | 110  | 35   | 8  | 12   | 1  | 14   |
| Mokobody .....  | 249                   | 34  | 28                   | 26  | 30                                    | 69   | 18   | 5  | 3  | —  | 9  |
| Paprotnia .....   | 119                   | 22  | 14                   | 13  | 20                                    | 22   | 6  | 3  | —  | 1  | 6  |
| Przesmyki .....   | 111                   | 21  | 7                    | 7   | 14                                    | 24   | 3  | 3  | 1  | —  | 2  |
| Siedlce .....   | 1660                  | 286   | 168                  | 160   | 167                                   | 495  | 143  | 25   | 19   | 11   | 87   |
| Skórzec .....   | 415                   | 82  | 49                   | 48  | 76                                    | 86   | 12   | 5  | 5  | 1  | 18   |
| Suchożebry .....  | 283                   | 49  | 32                   | 32  | 49                                    | 62   | 13   | 5  | 2  | 1  | 12   |
| Wiśniew .....   | 312                   | 59  | 35                   | 34  | 29                                    | 67   | 27   | 4  | 3  | 2  | 10   |
| Wodynie .....   | 194                   | 20  | 10                   | 10  | 31                                    | 42   | 16   | 1  | 1  | 2  | 5  |
| Zbuczyn .....   | 653                   | 133   | 62                   | 59  | 60                                    | 144  | 70   | 14   | 4  | 5  | 32   |
| <b>Powiat sokołowski .....</b>  | <b>3868</b>           | <b>290</b>  | <b>347</b>           | <b>319</b>  | <b>508</b>                            | <b>1037</b>  | <b>285</b>   | <b>71</b>  | <b>46</b>  | <b>66</b>  | <b>252</b>   |
| Gmina miejska: Urban gmina:   |                       |   |                      |   |                                       |  |  |  |  |  |  |
| Sokołów Podlaski .....  | 1843                  | 31  | 149                  | 136   | 191                                   | 566  | 118  | 34   | 35   | 58   | 174  |
| Gmina miejsko-wiejska:<br>Urban-rural gmina:                            |                       |   |                      |   |                                       |  |  |  |  |  |  |
| Kosów Lacki .....   | 317                   | 21  | 34                   | 30  | 71                                    | 70   | 21   | 4  | 1  | 1  | 9  |
| w tym miasto of which city ..   | 153                   | 8   | 18                   | 16  | 29                                    | 34   | 5  | 2  | 1  | 1  | 7  |
| Gminy wiejskie: Rural gminas:   |                       |   |                      |   |                                       |  |  |  |  |  |  |
| Bielany .....   | 235                   | 32  | 25                   | 24  | 37                                    | 75   | 8  | 4  | 2  | 1  | 5  |
| Ceranów .....   | 118                   | 16  | 13                   | 13  | 22                                    | 20   | 12   | 1  | —  | —  | 2  |
| Jablonna Lacka .....  | 261                   | 39  | 23                   | 21  | 22                                    | 60   | 26   | 6  | 4  | 3  | 9  |
| Repki .....   | 224                   | 47  | 13                   | 13  | 21                                    | 41   | 21   | 4  | —  | —  | 14   |
| Sabnie .....  | 227                   | 24  | 21                   | 19  | 39                                    | 56   | 26   | 4  | 2  | —  | 9  |
| Sokołów Podlaski .....  | 411                   | 45  | 43                   | 38  | 70                                    | 103  | 34   | 11   | 1  | 2  | 20   |
| Sterdyń .....   | 232                   | 35  | 26                   | 25  | 35                                    | 46   | 19   | 3  | 1  | 1  | 10   |
| <b>Powiat węgrowski .....</b>   | <b>4606</b>           | <b>267</b>  | <b>500</b>           | <b>479</b>  | <b>791</b>                            | <b>1274</b>  | <b>255</b>   | <b>61</b>  | <b>59</b>  | <b>55</b>  | <b>246</b>   |
| Gmina miejska: Urban gmina:   |                       |   |                      |   |                                       |  |  |  |  |  |  |
| Węgrów .....  | 1411                  | 21  | 161                  | 154   | 146                                   | 435  | 76   | 19   | 33   | 28   | 121  |
| Gmina miejsko-wiejska:<br>Urban-rural gmina:                            |                       |   |                      |   |                                       |  |  |  |  |  |  |
| Łochów .....  | 1325                  | 60  | 142                  | 137   | 269                                   | 386  | 81   | 12   | 19   | 15   | 68   |
| w tym miasto of which city ..   | 708                   | 16  | 82                   | 80  | 118                                   | 241  | 47   | 7  | 9  | 11   | 43   |

<sup>a</sup> Bez osób prowadzących gospodarstwa indywidualne w rolnictwie.

<sup>a</sup> Excluding persons tending private farms in agriculture.

TABL. 2 (95). **PODMIOTY GOSPODARKI NARODOWEJ<sup>a</sup> W REJESTRZE REGON WEDŁUG WYBRANYCH SEKCJI W 2012 R. (cd.)**  
Stan w dniu 31 XII  
ENTITIES OF THE NATIONAL ECONOMY<sup>a</sup> IN THE REGON REGISTER BY SELECTED SECTIONS IN 2011 (cont.)  
As of 31 XII

| WYSZCZEGÓLNIENIE<br>SPECIFICATION  | Ogółem<br>Grand total | W tym Of which  |                      |   |                                       |  |   |  |  |  |   |
|--|-----------------------|---|----------------------|---|---------------------------------------|--|---|--|--|--|---|
|  |                       | rolnictwo,<br>leśnictwo,<br>łowiectwo<br>i rybactwo<br>agriculture,<br>forestry<br>and<br>fishing | przemysł<br>industry |   | budow-<br>nictwo<br>construc-<br>tion | handel;<br>naprawa<br>pojazdów<br>samochod-<br>owych <sup>Δ</sup><br>trade;<br>repair of<br>motor<br>vehicles <sup>Δ</sup> | transport<br>i gospo-<br>darka<br>maga-<br>zynowa<br>transport-<br>ation and<br>storage | zakwa-<br>terowanie<br>i gastro-<br>nomia <sup>Δ</sup><br>accom-<br>modation<br>and<br>catering <sup>Δ</sup> | informacja<br>i komu-<br>nikacja<br>informa-<br>tion and<br>communi-<br>cation | obsługa<br>rynku<br>nierucho-<br>mości <sup>Δ</sup><br>real estate<br>activities | działal-<br>ność pro-<br>fesjonal-<br>na, nau-<br>kowa i<br>techniczna<br>professional,<br>scien-<br>tific and<br>technical<br>activities |
|  |                       |   | razem<br>total       | w tym<br>przetwór-<br>stwo prze-<br>mysłowe<br>of which<br>manufac-<br>turing |                                       |  |   |  |  |  |   |
| <b>PODREGION (SUBREGION)<br/>OSTROŁĘCKO-SIEDLECKI<br/>(dok.) (cont.)</b> |                       |   |                      |   |                                       |  |   |  |  |  |   |
| <b>Powiat węgrowski (dok.) (cont.)</b>                                   |                       |   |                      |   |                                       |  |   |  |  |  |   |
| Gminy wiejskie: Rural gminas:  |                       |   |                      |   |                                       |  |   |  |  |  |   |
| Grębków .....  | 220                   | 29  | 13                   | 11  | 39                                    | 62   | 16  | 7  | —  | 1  | 6   |
| Korytnica .....  | 282                   | 26  | 14                   | 14  | 81                                    | 70   | 11  | 3  | —  | 1  | 11  |
| Liw.....   | 429                   | 34  | 47                   | 45  | 83                                    | 119  | 16  | 8  | —  | 3  | 15  |
| Miedzna .....  | 193                   | 24  | 31                   | 30  | 36                                    | 30   | 9   | 1  | 3  | 2  | 6   |
| Sadowne.....   | 306                   | 23  | 45                   | 44  | 56                                    | 66   | 11  | 6  | 1  | 3  | 6   |
| Stoczek.....   | 278                   | 31  | 38                   | 37  | 61                                    | 65   | 12  | 5  | 1  | 2  | 8   |
| Wierzbo.....   | 162                   | 19  | 9                    | 7   | 20                                    | 41   | 23  | —  | 2  | —  | 5   |
| <b>Powiat wyszkowski.....</b>  | <b>5969</b>           | <b>321</b>  | <b>515</b>           | <b>486</b>  | <b>1044</b>                           | <b>1562</b>  | <b>534</b>  | <b>127</b>   | <b>101</b>   | <b>102</b>   | <b>344</b>  |
| Gmina miejsko-wiejska:<br>Urban-rural gmina:                             |                       |   |                      |   |                                       |  |   |  |  |  |   |
| Wyszków.....   | 3920                  | 90  | 346                  | 326   | 661                                   | 1042   | 337   | 92   | 77   | 87   | 294   |
| w tym miasto of which city...  | 3148                  | 40  | 271                  | 256   | 467                                   | 847  | 280   | 71   | 64   | 75   | 261   |
| Gminy wiejskie: Rural gminas:  |                       |   |                      |   |                                       |  |   |  |  |  |   |
| Brańszczyk .....   | 502                   | 62  | 38                   | 36  | 77                                    | 138  | 51  | 10   | 8  | 1  | 9   |
| Długosiodło .....  | 426                   | 36  | 41                   | 40  | 99                                    | 114  | 24  | 9  | 3  | 1  | 15  |
| Rząśnik .....  | 410                   | 60  | 35                   | 34  | 93                                    | 81   | 57  | 6  | 3  | 2  | 3   |
| Somianka.....  | 336                   | 38  | 17                   | 16  | 52                                    | 79   | 47  | 3  | 4  | 6  | 12  |
| Zabrodzie.....   | 375                   | 35  | 38                   | 34  | 62                                    | 108  | 18  | 7  | 6  | 5  | 11  |
| <b>Miasta na prawach powiatu:<br/>Cities with powiat status:</b>         |                       |   |                      |   |                                       |  |   |  |  |  |   |
| <b>Ostrołęka .....</b>   | <b>5774</b>           | <b>58</b>   | <b>442</b>           | <b>421</b>  | <b>666</b>                            | <b>1594</b>  | <b>523</b>  | <b>182</b>   | <b>119</b>   | <b>189</b>   | <b>496</b>  |
| <b>Siedlce .....</b>   | <b>8103</b>           | <b>203</b>  | <b>620</b>           | <b>600</b>  | <b>635</b>                            | <b>2252</b>  | <b>566</b>  | <b>176</b>   | <b>192</b>   | <b>374</b>   | <b>799</b>  |
| <b>PODREGION (SUBREGION)<br/>RADOMSKI .....</b>                          | <b>51213</b>          | <b>1730</b>   | <b>6289</b>          | <b>5960</b>   | <b>6445</b>                           | <b>16779</b>   | <b>3285</b>   | <b>1157</b>  | <b>825</b>   | <b>1318</b>  | <b>3161</b>   |
| <b>Powiat białobrzegi.....</b>   | <b>2572</b>           | <b>244</b>  | <b>394</b>           | <b>377</b>  | <b>293</b>                            | <b>790</b>   | <b>123</b>  | <b>65</b>  | <b>29</b>  | <b>43</b>  | <b>98</b>   |
| Gminy miejsko-wiejskie:<br>Urban-rural gminas:                           |                       |   |                      |   |                                       |  |   |  |  |  |   |
| Białobrzegi.....   | 1222                  | 91  | 153                  | 147   | 117                                   | 414  | 45  | 36   | 18   | 33   | 61  |
| w tym miasto of which city...  | 1041                  | 73  | 127                  | 123   | 81                                    | 368  | 39  | 28   | 15   | 31   | 56  |
| Wysmierzyce .....  | 187                   | 19  | 26                   | 24  | 22                                    | 55   | 10  | 4  | 1  | 2  | 10  |
| w tym miasto of which city...  | 85                    | 7   | 13                   | 11  | 5                                     | 25   | 1   | 4  | —  | 1  | 6   |
| Gminy wiejskie: Rural gminas:  |                       |   |                      |   |                                       |  |   |  |  |  |   |
| Promna .....   | 380                   | 62  | 46                   | 43  | 42                                    | 112  | 18  | 13   | 6  | 6  | 14  |
| Radzanów.....  | 173                   | 18  | 26                   | 23  | 36                                    | 42   | 11  | 1  | —  | —  | 4   |
| Stara Blotnica .....   | 330                   | 31  | 76                   | 73  | 43                                    | 93   | 20  | 5  | 2  | 2  | 3   |
| Stromiec.....  | 280                   | 23  | 67                   | 67  | 33                                    | 74   | 19  | 6  | 2  | —  | 6   |

<sup>a</sup> Bez osób prowadzących gospodarstwa indywidualne w rolnictwie.

<sup>a</sup> Excluding persons tending private farms in agriculture.

TABL. 2 (95). **PODMIOTY GOSPODARKI NARODOWEJ<sup>a</sup> W REJESTRZE REGON WEDŁUG WYBRANYCH SEKCJI W 2012 R. (cd.)**  
Stan w dniu 31 XII  
ENTITIES OF THE NATIONAL ECONOMY<sup>a</sup> IN THE REGON REGISTER BY SELECTED SECTIONS IN 2012 (cont.)  
As of 31 XII

| WYSZCZEGÓLNIENIE<br>SPECIFICATION | Ogółem<br>Grand total | W tym / Of which  |                      |   |                             |  |  |  |  |  |  |
|-----------------------------------|-----------------------|---|----------------------|---|-----------------------------|--|--|--|--|--|--|
|                                   |                       | rolnictwo,<br>leśnictwo,<br>łowiectwo<br>i rybactwo<br>agriculture,<br>forestry<br>and<br>fishing | przemysł<br>industry |   | budownictwo<br>construction | handel;<br>naprawa<br>pojazdów<br>samocho-<br>dowych <sup>Δ</sup><br>trade;<br>repair of<br>motor<br>vehicles <sup>Δ</sup> | transport<br>i gospo-<br>darka<br>maga-<br>zynowa<br>transport<br>and<br>storage | zakwa-<br>terowanie<br>i gastro-<br>nomia <sup>Δ</sup><br>accom-<br>modation<br>and<br>catering <sup>Δ</sup> | informacja<br>i komu-<br>nikacja<br>informa-<br>tion and<br>communi-<br>cation | obsługa<br>rynku<br>nierucho-<br>mości <sup>Δ</sup><br>real estate<br>activities | działal-<br>ność pro-<br>fesjonal-<br>na, nau-<br>kowa i<br>techniczna<br>profession-<br>al, sci-<br>entific<br>and<br>technical<br>activities |
|                                   |                       |   | razem<br>total       | w tym<br>przetwó-<br>rstwo prze-<br>mysłowe<br>of which<br>manufac-<br>turing |                             |  |  |  |  |  |  |
| <b>PODREGION (SUBREGION)</b>      |                       |   |                      |   |                             |  |  |  |  |  |  |
| <b>RADOMSKI (cd.) (cont.)</b>     |                       |   |                      |   |                             |  |  |  |  |  |  |
| <b>Powiat kozienicki .....</b>    | <b>4074</b>           | <b>182</b>  | <b>373</b>           | <b>358</b>  | <b>607</b>                  | <b>1132</b>  | <b>296</b>   | <b>120</b>   | <b>87</b>  | <b>127</b>   | <b>255</b>   |
| Gmina miejsko-wiejska:            |                       |   |                      |   |                             |  |  |  |  |  |  |
| Urban-rural gmina:                |                       |   |                      |   |                             |  |  |  |  |  |  |
| Kozienice .....                   | 2520                  | 64  | 194                  | 185   | 395                         | 694  | 171  | 76   | 69   | 111  | 190  |
| w tym miasto of which city ..     | 1784                  | 27  | 136                  | 131   | 253                         | 489  | 95   | 47   | 61   | 90   | 147  |
| Gminy wiejskie: Rural gminas:     |                       |   |                      |   |                             |  |  |  |  |  |  |
| Garbatka-Letnisko .....           | 329                   | 21  | 57                   | 56  | 45                          | 72   | 18   | 14   | 5  | 8  | 15   |
| Głowaczów .....                   | 378                   | 33  | 43                   | 41  | 63                          | 111  | 21   | 11   | 5  | 3  | 15   |
| Gniewoszów .....                  | 219                   | 19  | 22                   | 21  | 26                          | 81   | 24   | 3  | 2  | 1  | 7  |
| Grabów nad Pilicą .....           | 179                   | 18  | 16                   | 14  | 26                          | 46   | 13   | 6  | 4  | —  | 7  |
| Magnuszew .....                   | 296                   | 20  | 30                   | 30  | 36                          | 84   | 35   | 7  | 2  | 2  | 10   |
| Sieciechów .....                  | 153                   | 7   | 11                   | 11  | 16                          | 44   | 14   | 3  | —  | 2  | 11   |
| <b>Powiat lipski .....</b>        | <b>2610</b>           | <b>248</b>  | <b>254</b>           | <b>234</b>  | <b>348</b>                  | <b>847</b>   | <b>133</b>   | <b>52</b>  | <b>17</b>  | <b>28</b>  | <b>89</b>  |
| Gmina miejsko-wiejska:            |                       |   |                      |   |                             |  |  |  |  |  |  |
| Urban-rural gmina:                |                       |   |                      |   |                             |  |  |  |  |  |  |
| Lipso .....                       | 1232                  | 72  | 133                  | 124   | 135                         | 448  | 64   | 22   | 11   | 19   | 59   |
| w tym miasto of which city ..     | 819                   | 24  | 78                   | 73  | 78                          | 297  | 37   | 19   | 10   | 18   | 52   |
| Gminy wiejskie: Rural gminas:     |                       |   |                      |   |                             |  |  |  |  |  |  |
| Chotcza .....                     | 93                    | 9   | 4                    | 4   | 9                           | 32   | 4  | 1  | —  | 3  | 5  |
| Ciepielów .....                   | 323                   | 57  | 32                   | 26  | 61                          | 97   | 5  | 8  | —  | 1  | 4  |
| Rzeczniów .....                   | 296                   | 40  | 34                   | 33  | 49                          | 81   | 12   | 1  | 2  | —  | 7  |
| Siemno .....                      | 379                   | 43  | 26                   | 24  | 51                          | 109  | 29   | 15   | 1  | 2  | 7  |
| Solec nad Wisłą .....             | 287                   | 27  | 25                   | 23  | 43                          | 80   | 19   | 5  | 3  | 3  | 7  |
| <b>Powiat przysuski .....</b>     | <b>2655</b>           | <b>140</b>  | <b>268</b>           | <b>253</b>  | <b>433</b>                  | <b>881</b>   | <b>168</b>   | <b>65</b>  | <b>18</b>  | <b>54</b>  | <b>92</b>  |
| Gmina miejsko-wiejska:            |                       |   |                      |   |                             |  |  |  |  |  |  |
| Urban-rural gmina:                |                       |   |                      |   |                             |  |  |  |  |  |  |
| Przysucha .....                   | 969                   | 37  | 83                   | 74  | 103                         | 323  | 54   | 32   | 10   | 41   | 49   |
| w tym miasto of which city ..     | 664                   | 17  | 55                   | 48  | 64                          | 207  | 33   | 29   | 6  | 36   | 38   |
| Gminy wiejskie: Rural gminas:     |                       |   |                      |   |                             |  |  |  |  |  |  |
| Borkowice .....                   | 263                   | 10  | 29                   | 28  | 50                          | 80   | 17   | 4  | 1  | 5  | 9  |
| Gielniów .....                    | 262                   | 7   | 37                   | 35  | 65                          | 84   | 10   | 5  | 1  | 1  | 4  |
| Klów .....                        | 152                   | 20  | 16                   | 16  | 26                          | 49   | 4  | 2  | —  | —  | 4  |
| Odrzywół .....                    | 246                   | 13  | 37                   | 36  | 44                          | 84   | 5  | 4  | 3  | 1  | 10   |
| Potworów .....                    | 193                   | 21  | 12                   | 12  | 22                          | 69   | 25   | 6  | —  | 2  | 7  |
| Rusinów .....                     | 232                   | 12  | 21                   | 21  | 71                          | 63   | 14   | 4  | 3  | 3  | 3  |
| Wieniawa .....                    | 338                   | 20  | 33                   | 31  | 52                          | 129  | 39   | 8  | —  | 1  | 6  |
| <b>Powiat radomski .....</b>      | <b>9965</b>           | <b>476</b>  | <b>1533</b>          | <b>1448</b>   | <b>1549</b>                 | <b>3163</b>  | <b>628</b>   | <b>192</b>   | <b>102</b>   | <b>224</b>   | <b>439</b>   |
| Gmina miejska: Urban gmina:       |                       |   |                      |   |                             |  |  |  |  |  |  |
| Pionki .....                      | 1701                  | 19  | 223                  | 214   | 220                         | 515  | 70   | 51   | 30   | 108  | 131  |
| Gminy miejsko-wiejskie:           |                       |   |                      |   |                             |  |  |  |  |  |  |
| Urban-rural gminas:               |                       |   |                      |   |                             |  |  |  |  |  |  |
| Ilża .....                        | 947                   | 65  | 104                  | 100   | 144                         | 301  | 35   | 15   | 11   | 37   | 39   |
| w tym miasto of which city ..     | 457                   | 10  | 46                   | 43  | 47                          | 160  | 6  | 9  | 6  | 31   | 25   |
| Skaryszew .....                   | 1004                  | 59  | 157                  | 150   | 161                         | 370  | 56   | 14   | 5  | 6  | 34   |
| w tym miasto of which city ..     | 487                   | 17  | 65                   | 63  | 62                          | 230  | 15   | 8  | 3  | 1  | 19   |

<sup>a</sup> Bez osób prowadzących gospodarstwa indywidualne w rolnictwie.

<sup>a</sup> Excluding persons tending private farms in agriculture.

TABL. 2 (95). **PODMIOTY GOSPODARKI NARODOWEJ<sup>a</sup> W REJESTRZE REGON WEDŁUG WYBRANYCH SEKCJI W 2012 R. (cd.)**  
Stan w dniu 31 XII  
ENTITIES OF THE NATIONAL ECONOMY<sup>a</sup> IN THE REGON REGISTER BY SELECTED SECTIONS IN 2012 (cont.)  
As of 31 XII

| WYSZCZEGÓLNIENIE<br>SPECIFICATION                              | Ogółem<br>Grand total | W tym / Of which  |                      |   |                                       |  |   |  |  |  |   |
|--|-----------------------|---|----------------------|---|---------------------------------------|--|---|--|--|--|---|
|  |                       | rolnictwo,<br>leśnictwo,<br>łowiectwo<br>i rybactwo<br>agriculture,<br>forestry<br>and<br>fishing | przemysł<br>industry |   | budow-<br>nictwo<br>construc-<br>tion | handel;<br>naprawa<br>pojazdów<br>samocho-<br>dowych <sup>Δ</sup><br>trade;<br>repair of<br>motor<br>vehicles <sup>Δ</sup> | transport<br>i gospo-<br>darka<br>maga-<br>zynowa<br>transport-<br>ation and<br>storage | zakwa-<br>terowanie<br>i gastro-<br>nomia <sup>Δ</sup><br>accom-<br>modation<br>and<br>catering <sup>Δ</sup> | informacja<br>i komu-<br>nikacja<br>informa-<br>tion and<br>communi-<br>cation | obsługa<br>rynku<br>nierucho-<br>mości <sup>Δ</sup><br>real estate<br>activities | działal-<br>ność pro-<br>fesjonal-<br>na, nau-<br>kowa i<br>techniczna<br>profession-<br>al, sci-<br>entific and<br>technical<br>activities |
|  |                       |   | razem<br>total       | w tym<br>przetwór-<br>stwo prze-<br>mysłowe<br>of which<br>manufac-<br>turing |                                       |  |   |  |  |  |   |
| <b>PODREGION (SUBREGION)</b>                                   |                       |   |                      |   |                                       |  |   |  |  |  |   |
| <b>RADOMSKI (dok.) (cont.)</b>                                 |                       |   |                      |   |                                       |  |   |  |  |  |   |
| <b>Powiat radomski (dok.) (cont.)</b>                          |                       |   |                      |   |                                       |  |   |  |  |  |   |
| Gminy wiejskie: Rural gminas:                                  |                       |   |                      |   |                                       |  |   |  |  |  |   |
| Gózd .....   | 392                   | 22  | 48                   | 45  | 88                                    | 124  | 12  | 10   | 1  | 3  | 15  |
| Jastrzębia .....   | 392                   | 32  | 69                   | 67  | 72                                    | 98   | 21  | 4  | 7  | 3  | 9   |
| Jedliński .....  | 916                   | 53  | 179                  | 172   | 114                                   | 301  | 55  | 14   | 7  | 7  | 30  |
| Jedlnia-Letnisko .....   | 946                   | 34  | 133                  | 129   | 125                                   | 324  | 64  | 23   | 14   | 6  | 64  |
| Kowala .....   | 787                   | 42  | 124                  | 107   | 125                                   | 238  | 97  | 12   | 5  | 2  | 18  |
| Pionki .....   | 456                   | 41  | 81                   | 78  | 84                                    | 131  | 25  | 8  | 6  | 5  | 10  |
| Przytyk .....  | 339                   | 15  | 37                   | 34  | 52                                    | 131  | 17  | 5  | 2  | 4  | 13  |
| Wierzbica .....  | 628                   | 22  | 85                   | 76  | 142                                   | 144  | 79  | 8  | 6  | 35   | 19  |
| Wolanów .....  | 522                   | 35  | 120                  | 113   | 95                                    | 161  | 22  | 7  | 1  | 1  | 10  |
| Zakrzew .....  | 935                   | 37  | 173                  | 163   | 127                                   | 325  | 75  | 21   | 7  | 7  | 47  |
| <b>Powiat szydłowiecki .....</b>                               | <b>2790</b>           | <b>81</b>   | <b>455</b>           | <b>404</b>  | <b>490</b>                            | <b>832</b>   | <b>137</b>  | <b>49</b>  | <b>31</b>  | <b>43</b>  | <b>101</b>  |
| Gmina miejsko-wiejska:<br>Urban-rural gmina:                   |                       |   |                      |   |                                       |  |   |  |  |  |   |
| Szydłowiec .....   | 1621                  | 25  | 254                  | 227   | 266                                   | 495  | 61  | 31   | 24   | 37   | 67  |
| w tym miasto of which city...                                  | 1285                  | 14  | 174                  | 156   | 196                                   | 419  | 51  | 24   | 19   | 31   | 56  |
| Gminy wiejskie: Rural gminas:                                  |                       |   |                      |   |                                       |  |   |  |  |  |   |
| Chlewska .....   | 286                   | 8   | 58                   | 56  | 53                                    | 79   | 18  | 6  | 1  | 2  | 6   |
| Jastrząb .....   | 284                   | 14  | 59                   | 46  | 53                                    | 76   | 11  | 3  | —  | 1  | 12  |
| Mirów .....  | 198                   | 10  | 29                   | 23  | 50                                    | 61   | 7   | —  | 2  | —  | 5   |
| Orońsko .....  | 401                   | 24  | 55                   | 52  | 68                                    | 121  | 40  | 9  | 4  | 3  | 11  |
| <b>Powiat zwoleński .....</b>                                  | <b>1976</b>           | <b>132</b>  | <b>221</b>           | <b>203</b>  | <b>354</b>                            | <b>583</b>   | <b>115</b>  | <b>42</b>  | <b>22</b>  | <b>28</b>  | <b>79</b>   |
| Gmina miejsko-wiejska:<br>Urban-rural gmina:                   |                       |   |                      |   |                                       |  |   |  |  |  |   |
| Zwoleń .....   | 1048                  | 46  | 114                  | 108   | 146                                   | 341  | 47  | 22   | 15   | 25   | 59  |
| w tym miasto of which city...                                  | 745                   | 18  | 88                   | 83  | 82                                    | 241  | 31  | 17   | 13   | 23   | 41  |
| Gminy wiejskie: Rural gminas:                                  |                       |   |                      |   |                                       |  |   |  |  |  |   |
| Kazanów .....  | 256                   | 23  | 37                   | 35  | 63                                    | 62   | 13  | 2  | 2  | 1  | 7   |
| Policzna .....   | 256                   | 26  | 26                   | 20  | 48                                    | 63   | 25  | 9  | 2  | 1  | 9   |
| Przyłęk .....  | 207                   | 21  | 20                   | 16  | 43                                    | 60   | 17  | 6  | 1  | 1  | 1   |
| Tczów .....  | 209                   | 16  | 24                   | 24  | 54                                    | 57   | 13  | 3  | 2  | —  | 3   |
| <b>Miasto na prawach powiatu<br/>(City with powiat status)</b> |                       |   |                      |   |                                       |  |   |  |  |  |   |
| <b>Radom .....</b>   | <b>24571</b>          | <b>227</b>  | <b>2791</b>          | <b>2683</b>   | <b>2371</b>                           | <b>8551</b>  | <b>1685</b>   | <b>572</b>   | <b>519</b>   | <b>771</b>   | <b>2008</b>   |
| <b>PODREGION (SUBREGION)</b>                                   |                       |   |                      |   |                                       |  |   |  |  |  |   |
| <b>M.ST. WARSZAWA .....</b>                                    | <b>355083</b>         | <b>1216</b>   | <b>25955</b>         | <b>23747</b>  | <b>28738</b>                          | <b>84456</b>   | <b>21412</b>  | <b>9034</b>  | <b>24160</b>   | <b>19659</b>   | <b>57940</b>  |
| <b>Miasto na prawach powiatu<br/>(City with powiat status)</b> |                       |   |                      |   |                                       |  |   |  |  |  |   |
| <b>m.st. Warszawa .....</b>                                    | <b>355083</b>         | <b>1216</b>   | <b>25955</b>         | <b>23747</b>  | <b>28738</b>                          | <b>84456</b>   | <b>21412</b>  | <b>9034</b>  | <b>24160</b>   | <b>19659</b>   | <b>57940</b>  |

<sup>a</sup> Bez osób prowadzących gospodarstwa indywidualne w rolnictwie.

<sup>a</sup> Excluding persons tending private farms in agriculture.

TABL. 2 (95). **PODMIOTY GOSPODARKI NARODOWEJ<sup>a</sup> W REJESTRZE REGON WEDŁUG WYBRANYCH SEKCJI W 2012 R. (cd.)**  
Stan w dniu 31 XII  
ENTITIES OF THE NATIONAL ECONOMY<sup>a</sup> IN THE REGON REGISTER BY SELECTED SECTIONS IN 2012 (cont.)  
As of 31 XII

| WYSZCZEGÓLNIENIE<br>SPECIFICATION                     | Ogółem<br>Grand total | W tym / Of which  |                      |   |                                       |  |   |  |  |  |  |
|---|-----------------------|---|----------------------|---|---------------------------------------|--|---|--|--|--|--|
|   |                       | rolnictwo,<br>leśnictwo,<br>lowiectwo<br>i rybactwo<br>agriculture,<br>forestry<br>and<br>fishing | przemysł<br>industry |   | budow-<br>nictwo<br>construc-<br>tion | handel;<br>naprawa<br>pojazdów<br>samocho-<br>dowych <sup>Δ</sup><br>trade;<br>repair of<br>motor<br>vehicles <sup>Δ</sup> | transport<br>i gospo-<br>darka<br>maga-<br>zynowa<br>transporta-<br>tion and<br>storage | zakwa-<br>terowanie<br>i gastro-<br>nomia <sup>Δ</sup><br>accom-<br>modation<br>and<br>catering <sup>Δ</sup> | informacja<br>i komu-<br>nikacja<br>informa-<br>tion and<br>communi-<br>cation | obsługa<br>rynku<br>nierucho-<br>mości <sup>Δ</sup><br>real estate<br>activities | działal-<br>ność pro-<br>fesjonal-<br>na, nau-<br>kowa i<br>techniczna<br>profession-<br>al, sci-<br>entific<br>and<br>technical<br>activities |
|   |                       |   | razem<br>total       | w tym<br>przetwó-<br>rstwo prze-<br>mysłowe<br>of which<br>manufac-<br>turing |                                       |  |   |  |  |  |  |
| <b>PODREGION (SUBREGION)</b>                          |                       |   |                      |   |                                       |  |   |  |  |  |  |
| <b>WARSZAWSKI WSCHODNI</b>                            | <b>84329</b>          | <b>1162</b>   | <b>9592</b>          | <b>9014</b>   | <b>11202</b>                          | <b>24425</b>   | <b>5699</b>   | <b>2067</b>  | <b>2586</b>  | <b>2395</b>  | <b>6868</b>  |
| <b>Powiat garwoliński .....</b>                       | <b>7117</b>           | <b>203</b>  | <b>927</b>           | <b>887</b>  | <b>1136</b>                           | <b>1998</b>  | <b>418</b>  | <b>120</b>   | <b>107</b>   | <b>108</b>   | <b>362</b>   |
| Gminy miejskie: <i>Urban gminas:</i>                  |                       |   |                      |   |                                       |  |   |  |  |  |  |
| Garwolin .....  | 1971                  | 14  | 182                  | 173   | 190                                   | 562  | 122   | 33   | 49   | 74   | 172  |
| Łaskarzew .....                                       | 431                   | 2   | 135                  | 134   | 27                                    | 131  | 14  | 2  | 5  | 7  | 13   |
| Gminy miejsko-wiejskie:<br><i>Urban-rural gminas:</i> |                       |   |                      |   |                                       |  |   |  |  |  |  |
| Piława .....  | 649                   | 10  | 95                   | 92  | 156                                   | 176  | 20  | 9  | 17   | 2  | 21   |
| w tym miasto <i>of which city ..</i>                  | 329                   | 5   | 43                   | 41  | 82                                    | 78   | 10  | 4  | 11   | 2  | 12   |
| Żelechów .....  | 546                   | 21  | 68                   | 61  | 118                                   | 146  | 25  | 13   | 7  | 2  | 21   |
| w tym miasto <i>of which city ..</i>                  | 366                   | 10  | 51                   | 45  | 60                                    | 98   | 17  | 9  | 5  | 1  | 19   |
| Gminy wiejskie: <i>Rural gminas:</i>                  |                       |   |                      |   |                                       |  |   |  |  |  |  |
| Borowie .....   | 224                   | 11  | 28                   | 28  | 44                                    | 62   | 19  | 1  | 3  | —  | 10   |
| Garwolin .....  | 780                   | 23  | 85                   | 83  | 128                                   | 223  | 48  | 9  | 7  | 9  | 46   |
| Górzno .....  | 356                   | 20  | 43                   | 39  | 72                                    | 113  | 33  | 2  | 5  | —  | 8  |
| Łaskarzew .....                                       | 271                   | 9   | 75                   | 74  | 42                                    | 54   | 16  | 6  | 1  | —  | 7  |
| Maciejowice .....                                     | 386                   | 33  | 37                   | 35  | 80                                    | 91   | 24  | 8  | 1  | 9  | 12   |
| Miastków Kościelny .....                              | 232                   | 9   | 17                   | 16  | 45                                    | 60   | 22  | 2  | 1  | 1  | 7  |
| Parysów .....   | 150                   | 4   | 27                   | 25  | 19                                    | 53   | 8   | 1  | 1  | —  | 2  |
| Sobolew .....   | 472                   | 18  | 56                   | 54  | 104                                   | 132  | 30  | 17   | —  | —  | 13   |
| Trojanów .....  | 304                   | 14  | 42                   | 38  | 56                                    | 92   | 17  | 4  | 3  | 1  | 14   |
| Wilga .....   | 345                   | 15  | 37                   | 35  | 55                                    | 103  | 20  | 13   | 7  | 3  | 16   |
| <b>Powiat legionowski .....</b>                       | <b>15234</b>          | <b>174</b>  | <b>1348</b>          | <b>1257</b>   | <b>1825</b>                           | <b>4398</b>  | <b>1019</b>   | <b>447</b>   | <b>592</b>   | <b>534</b>   | <b>1534</b>  |
| Gmina miejska: <i>Urban gmina:</i>                    |                       |   |                      |   |                                       |  |   |  |  |  |  |
| Legionowo .....                                       | 7556                  | 31  | 682                  | 646   | 925                                   | 2273   | 522   | 193  | 282  | 279  | 675  |
| Gmina miejsko-wiejska:<br><i>Urban-rural gmina:</i>   |                       |   |                      |   |                                       |  |   |  |  |  |  |
| Serock .....  | 1494                  | 38  | 123                  | 104   | 201                                   | 397  | 105   | 59   | 47   | 66   | 142  |
| w tym miasto <i>of which city ..</i>                  | 514                   | 6   | 36                   | 33  | 73                                    | 143  | 26  | 27   | 11   | 31   | 43   |
| Gminy wiejskie: <i>Rural gminas:</i>                  |                       |   |                      |   |                                       |  |   |  |  |  |  |
| Jablonna .....  | 2649                  | 59  | 204                  | 192   | 297                                   | 755  | 164   | 68   | 137  | 69   | 338  |
| Nieporęt .....  | 1922                  | 25  | 157                  | 147   | 201                                   | 478  | 113   | 88   | 77   | 63   | 249  |
| Wieliszew .....                                       | 1613                  | 21  | 182                  | 168   | 201                                   | 495  | 115   | 39   | 49   | 57   | 130  |
| <b>Powiat miński .....</b>                            | <b>13192</b>          | <b>307</b>  | <b>1445</b>          | <b>1330</b>   | <b>1791</b>                           | <b>3743</b>  | <b>854</b>  | <b>296</b>   | <b>394</b>   | <b>336</b>   | <b>1058</b>  |
| Gminy miejskie: <i>Urban gminas:</i>                  |                       |   |                      |   |                                       |  |   |  |  |  |  |
| Mińsk Mazowiecki .....                                | 4297                  | 20  | 354                  | 331   | 545                                   | 1165   | 278   | 103  | 134  | 206  | 409  |
| Sulejówek .....                                       | 2544                  | 89  | 280                  | 258   | 287                                   | 738  | 153   | 59   | 91   | 59   | 263  |
| Gminy miejsko-wiejskie:<br><i>Urban-rural gminas:</i> |                       |   |                      |   |                                       |  |   |  |  |  |  |
| Halinów .....   | 1449                  | 16  | 173                  | 169   | 192                                   | 382  | 82  | 37   | 71   | 27   | 134  |
| w tym miasto <i>of which city ..</i>                  | 388                   | 1   | 38                   | 36  | 46                                    | 93   | 25  | 7  | 21   | 14   | 38   |
| Kaluszyn .....  | 438                   | 26  | 42                   | 36  | 45                                    | 186  | 19  | 8  | 4  | 8  | 14   |
| w tym miasto <i>of which city ..</i>                  | 275                   | 12  | 26                   | 24  | 23                                    | 118  | 15  | 7  | 3  | 4  | 7  |

<sup>a</sup> Bez osób prowadzących gospodarstwa indywidualne w rolnictwie.  
<sup>a</sup> Excluding persons tending private farms in agriculture.

TABL. 2 (95). **PODMIOTY GOSPODARKI NARODOWEJ<sup>a</sup> W REJESTRZE REGON WEDŁUG WYBRANYCH SEKCJI W 2012 R. (cd.)**  
Stan w dniu 31 XII  
ENTITIES OF THE NATIONAL ECONOMY<sup>a</sup> IN THE REGON REGISTER BY SELECTED SECTIONS IN 2012 (cont.)  
As of 31 XII

| WYSZCZEGÓLNIENIE<br>SPECIFICATION                                      | Ogółem<br>Grand total | W tym / Of which  |                      |   |                                       |  |   |  |  |  |   |
|--|-----------------------|---|----------------------|---|---------------------------------------|--|---|--|--|--|---|
|  |                       | rolnictwo,<br>leśnictwo,<br>łowiectwo<br>i rybactwo<br>agriculture,<br>forestry<br>and<br>fishing | przemysł<br>industry |   | budow-<br>nictwo<br>construc-<br>tion | handel;<br>naprawa<br>pojazdów<br>samocho-<br>dowych <sup>Δ</sup><br>trade;<br>repair of<br>motor<br>vehicles <sup>Δ</sup> | transport<br>i gospo-<br>darka<br>maga-<br>zynowa<br>transport-<br>ation and<br>storage | zakwa-<br>terowanie<br>i gastro-<br>nomia <sup>Δ</sup><br>accom-<br>modation<br>and<br>catering <sup>Δ</sup> | informacja<br>i komu-<br>nikacja<br>informa-<br>tion and<br>communi-<br>cation | obsługa<br>rynku<br>nierucho-<br>mości <sup>Δ</sup><br>real estate<br>activities | działal-<br>ność pro-<br>fesjonal-<br>na, nau-<br>kowa i<br>techniczna<br>professional,<br>scien-<br>tific and<br>technical<br>activities |
|  |                       |   | razem<br>total       | w tym<br>przetwór-<br>stwo prze-<br>mysłowe<br>of which<br>manufac-<br>turing |                                       |  |   |  |  |  |   |
| <b>PODREGION (SUBREGION)<br/>WARSZAWSKI WSCHODNI<br/>(cd.) (cont.)</b> |                       |   |                      |   |                                       |  |   |  |  |  |   |
| <b>Powiat miński (dok.) (cont.)</b>                                    |                       |   |                      |   |                                       |  |   |  |  |  |   |
| Gminy wiejskie: <i>Rural gminas:</i>                                   |                       |   |                      |   |                                       |  |   |  |  |  |   |
| Cegłów .....   | 351                   | 18  | 45                   | 38  | 43                                    | 84   | 19  | 8  | 6  | 4  | 31  |
| Dębe Wielkie .....   | 838                   | 11  | 134                  | 127   | 146                                   | 224  | 78  | 23   | 24   | 2  | 50  |
| Dobre .....  | 367                   | 18  | 35                   | 31  | 51                                    | 112  | 45  | 6  | 4  | 3  | 16  |
| Jakubów .....  | 354                   | 25  | 33                   | 30  | 50                                    | 141  | 18  | 6  | 5  | 3  | 12  |
| Latowicz .....   | 236                   | 20  | 28                   | 28  | 42                                    | 78   | 8   | 4  | 5  | —  | 5   |
| Mińsk Mazowiecki .....   | 1047                  | 23  | 145                  | 129   | 192                                   | 302  | 83  | 19   | 19   | 12   | 55  |
| Mrozy .....  | 536                   | 18  | 60                   | 51  | 86                                    | 143  | 30  | 11   | 16   | 6  | 26  |
| Siennica .....   | 372                   | 15  | 46                   | 34  | 66                                    | 94   | 17  | 6  | 6  | 4  | 22  |
| Stanisławów .....  | 363                   | 8   | 70                   | 68  | 46                                    | 94   | 24  | 6  | 9  | 2  | 21  |
| <b>Powiat nowodworski .....</b>  | <b>7173</b>           | <b>119</b>  | <b>753</b>           | <b>685</b>  | <b>966</b>                            | <b>2175</b>  | <b>466</b>  | <b>146</b>   | <b>153</b>   | <b>280</b>   | <b>508</b>  |
| Gmina miejska: <i>Urban gmina:</i>                                     |                       |   |                      |   |                                       |  |   |  |  |  |   |
| Nowy Dwór Mazowiecki .....   | 2643                  | 12  | 225                  | 208   | 280                                   | 791  | 175   | 63   | 69   | 161  | 200   |
| Gminy miejsko-wiejskie:<br><i>Urban-rural gminas:</i>                  |                       |   |                      |   |                                       |  |   |  |  |  |   |
| Nasielsk .....   | 1600                  | 48  | 185                  | 173   | 286                                   | 530  | 87  | 23   | 21   | 54   | 79  |
| w tym miasto <i>of which city...</i>                                   | 865                   | 12  | 99                   | 94  | 141                                   | 287  | 38  | 13   | 12   | 46   | 50  |
| Zakroczym .....  | 495                   | 11  | 49                   | 41  | 63                                    | 169  | 32  | 20   | 5  | 10   | 24  |
| w tym miasto <i>of which city...</i>                                   | 294                   | 5   | 28                   | 21  | 33                                    | 95   | 18  | 15   | 2  | 8  | 16  |
| Gminy wiejskie: <i>Rural gminas:</i>                                   |                       |   |                      |   |                                       |  |   |  |  |  |   |
| Czosnów .....  | 1194                  | 16  | 180                  | 165   | 157                                   | 311  | 67  | 14   | 35   | 24   | 122   |
| Leoncin .....  | 424                   | 19  | 33                   | 28  | 67                                    | 134  | 38  | 9  | 7  | 5  | 19  |
| Pomieczówek .....  | 817                   | 13  | 81                   | 70  | 113                                   | 240  | 67  | 17   | 16   | 26   | 64  |
| <b>Powiat otwocki .....</b>  | <b>14775</b>          | <b>154</b>  | <b>2008</b>          | <b>1921</b>   | <b>1808</b>                           | <b>4250</b>  | <b>808</b>  | <b>341</b>   | <b>516</b>   | <b>417</b>   | <b>1259</b>   |
| Gminy miejskie: <i>Urban gminas:</i>                                   |                       |   |                      |   |                                       |  |   |  |  |  |   |
| Józefów .....  | 3471                  | 16  | 524                  | 509   | 336                                   | 979  | 151   | 95   | 166  | 103  | 378   |
| Otwock .....   | 6042                  | 31  | 682                  | 651   | 689                                   | 1747   | 341   | 138  | 217  | 232  | 526   |
| Gmina miejsko-wiejska:<br><i>Urban-rural gmina:</i>                    |                       |   |                      |   |                                       |  |   |  |  |  |   |
| Karczew .....  | 1736                  | 33  | 275                  | 260   | 220                                   | 586  | 102   | 34   | 44   | 22   | 119   |
| w tym miasto <i>of which city...</i>                                   | 1315                  | 5   | 210                  | 203   | 169                                   | 446  | 71  | 20   | 36   | 17   | 101   |
| Gminy wiejskie: <i>Rural gminas:</i>                                   |                       |   |                      |   |                                       |  |   |  |  |  |   |
| Celestynów .....   | 1002                  | 15  | 144                  | 136   | 190                                   | 276  | 57  | 18   | 19   | 19   | 65  |
| Kolbiel .....  | 459                   | 15  | 85                   | 81  | 85                                    | 132  | 27  | 11   | 6  | 2  | 19  |
| Osieck .....   | 201                   | 8   | 29                   | 29  | 44                                    | 42   | 8   | 3  | 4  | 2  | 9   |
| Sobienie-Jeziory .....   | 376                   | 19  | 43                   | 40  | 57                                    | 114  | 41  | 6  | 6  | —  | 7   |
| Wiązowna .....   | 1488                  | 17  | 226                  | 215   | 187                                   | 374  | 81  | 36   | 54   | 37   | 136   |

<sup>a</sup> Bez osób prowadzących gospodarstwa indywidualne w rolnictwie.  
<sup>a</sup> Excluding persons tending private farms in agriculture.

TABL. 2 (95). **PODMIOTY GOSPODARKI NARODOWEJ<sup>a</sup> W REJESTRZE REGON WEDŁUG WYBRANYCH SEKCJI W 2012 R. (cd.)**  
Stan w dniu 31 XII  
ENTITIES OF THE NATIONAL ECONOMY<sup>a</sup> IN THE REGON REGISTER BY SELECTED SECTIONS IN 2012 (cont.)  
As of 31 XII

| WYSZCZEGÓLNIENIE<br>SPECIFICATION                                       | Ogółem<br>Grand total | W tym / Of which  |                      |   |                                       |  |  |  |  |  |  |
|---|-----------------------|---|----------------------|---|---------------------------------------|--|--|--|--|--|--|
|   |                       | rolnictwo,<br>leśnictwo,<br>łowiectwo<br>i rybactwo<br>agriculture,<br>forestry<br>and<br>fishing | przemysł<br>industry |   | budow-<br>nictwo<br>construc-<br>tion | handel;<br>naprawa<br>pojazdów<br>samocho-<br>dowych <sup>Δ</sup><br>trade;<br>repair of<br>motor<br>vehicles <sup>Δ</sup> | transport<br>i gospo-<br>darka<br>maga-<br>zynowa<br>transport<br>and<br>storage | zakwa-<br>terowanie<br>i gastro-<br>nomia <sup>Δ</sup><br>accom-<br>modation<br>and<br>catering <sup>Δ</sup> | informacja<br>i komu-<br>nikacja<br>informa-<br>tion and<br>communi-<br>cation | obsługa<br>rynku<br>nierucho-<br>mości <sup>Δ</sup><br>real estate<br>activities | działal-<br>ność pro-<br>fesjonal-<br>na, nau-<br>kowa i<br>techniczna<br>profession-<br>al, sci-<br>entific<br>and<br>technical<br>activities |
|   |                       |   | razem<br>total       | w tym<br>przetwó-<br>rstwo prze-<br>mysłowe<br>of which<br>manufac-<br>turing |                                       |  |  |  |  |  |  |
| <b>PODREGION (SUBREGION)<br/>WARSZAWSKI WSCHODNI<br/>(dok.) (cont.)</b> |                       |   |                      |   |                                       |  |  |  |  |  |  |
| <b>Powiat wołomiński.....</b>   | <b>26838</b>          | <b>205</b>  | <b>3111</b>          | <b>2934</b>   | <b>3676</b>                           | <b>7861</b>  | <b>2134</b>  | <b>717</b>   | <b>824</b>   | <b>720</b>   | <b>2147</b>  |
| Gminy miejskie: <i>Urban gminas:</i>                                    |                       |   |                      |   |                                       |  |  |  |  |  |  |
| Kobyłka.....  | 2866                  | 10  | 437                  | 411   | 412                                   | 786  | 231  | 81   | 74   | 55   | 258  |
| Marki.....  | 3673                  | 11  | 448                  | 418   | 413                                   | 1049   | 241  | 95   | 143  | 97   | 386  |
| Ząbki.....  | 4794                  | 17  | 440                  | 424   | 577                                   | 1400   | 400  | 151  | 196  | 241  | 428  |
| Zielonka.....   | 2688                  | 8   | 353                  | 341   | 330                                   | 744  | 165  | 68   | 98   | 114  | 244  |
| Gminy miejsko-wiejskie:<br><i>Urban-rural gminas:</i>                   |                       |   |                      |   |                                       |  |  |  |  |  |  |
| Radzimin.....   | 2647                  | 30  | 340                  | 311   | 343                                   | 797  | 237  | 78   | 73   | 43   | 200  |
| w tym miasto <i>of which city...</i>                                    | 1310                  | 9   | 139                  | 123   | 143                                   | 386  | 105  | 37   | 49   | 29   | 133  |
| Tłuszcz.....  | 1326                  | 14  | 124                  | 115   | 275                                   | 370  | 123  | 33   | 11   | 10   | 57   |
| w tym miasto <i>of which city...</i>                                    | 707                   | 7   | 60                   | 52  | 133                                   | 201  | 75   | 14   | 6  | 7  | 37   |
| Wołomin.....  | 6542                  | 36  | 707                  | 665   | 927                                   | 2054   | 531  | 157  | 195  | 144  | 461  |
| w tym miasto <i>of which city...</i>                                    | 5068                  | 20  | 535                  | 506   | 647                                   | 1610   | 365  | 117  | 165  | 131  | 390  |
| Gminy wiejskie: <i>Rural gminas:</i>                                    |                       |   |                      |   |                                       |  |  |  |  |  |  |
| Dąbrówka.....   | 623                   | 30  | 76                   | 73  | 106                                   | 171  | 64   | 13   | 7  | 5  | 42   |
| Jadów.....  | 485                   | 10  | 49                   | 49  | 98                                    | 146  | 20   | 19   | 8  | —  | 17   |
| Klembów.....  | 688                   | 20  | 57                   | 50  | 118                                   | 212  | 63   | 15   | 13   | 6  | 42   |
| Poświętne.....  | 380                   | 14  | 74                   | 71  | 44                                    | 107  | 43   | 7  | 5  | 3  | 8  |
| Strachówka.....   | 126                   | 5   | 6                    | 6   | 33                                    | 25   | 16   | —  | 1  | 2  | 4  |
| <b>PODREGION (SUBREGION)<br/>WARSZAWSKI ZACHODNI</b>                    | <b>105673</b>         | <b>1490</b>   | <b>10279</b>         | <b>9699</b>   | <b>11012</b>                          | <b>33077</b>   | <b>7600</b>  | <b>2772</b>  | <b>3852</b>  | <b>3435</b>  | <b>10609</b>   |
| <b>Powiat grodziski.....</b>  | <b>11419</b>          | <b>112</b>  | <b>1295</b>          | <b>1223</b>   | <b>1262</b>                           | <b>3178</b>  | <b>775</b>   | <b>288</b>   | <b>462</b>   | <b>343</b>   | <b>1159</b>  |
| Gminy miejskie: <i>Urban gminas:</i>                                    |                       |   |                      |   |                                       |  |  |  |  |  |  |
| Milanówek.....  | 2770                  | 20  | 377                  | 362   | 291                                   | 788  | 153  | 62   | 116  | 68   | 321  |
| Podkowa Leśna.....  | 860                   | 6   | 99                   | 98  | 49                                    | 185  | 24   | 24   | 45   | 23   | 143  |
| Gmina miejsko-wiejska:<br><i>Urban-rural gmina:</i>                     |                       |   |                      |   |                                       |  |  |  |  |  |  |
| Grodzisk Mazowiecki.....  | 5498                  | 45  | 593                  | 561   | 573                                   | 1549   | 397  | 140  | 222  | 224  | 511  |
| w tym miasto <i>of which city...</i>                                    | 3922                  | 20  | 403                  | 382   | 400                                   | 1073   | 263  | 108  | 143  | 182  | 366  |
| Gminy wiejskie: <i>Rural gminas:</i>                                    |                       |   |                      |   |                                       |  |  |  |  |  |  |
| Baranów.....  | 342                   | 17  | 33                   | 32  | 67                                    | 96   | 31   | 5  | 9  | —  | 19   |
| Jaktorów.....   | 1084                  | 8   | 105                  | 97  | 158                                   | 331  | 105  | 18   | 34   | 13   | 74   |
| Żabia Wola.....   | 865                   | 16  | 88                   | 73  | 124                                   | 229  | 65   | 39   | 36   | 15   | 91   |

<sup>a</sup> Bez osób prowadzących gospodarstwa indywidualne w rolnictwie.  
<sup>a</sup> Excluding persons tending private farms in agriculture.

TABL. 2 (95). **PODMIOTY GOSPODARKI NARODOWEJ<sup>a</sup> W REJESTRZE REGON WEDŁUG WYBRANYCH SEKCJI W 2012 R. (cd.)**  
Stan w dniu 31 XII  
**ENTITIES OF THE NATIONAL ECONOMY<sup>a</sup> IN THE REGON REGISTER BY SELECTED SECTIONS IN 2012 (cont.)**  
As of 31 XII

| WYSZCZEGÓLNIENIE<br>SPECIFICATION                                      | Ogółem<br>Grand total | W tym / Of which  |                      |   |                                       |  |   |  |  |  |   |
|--|-----------------------|---|----------------------|---|---------------------------------------|--|---|--|--|--|---|
|  |                       | rolnictwo,<br>leśnictwo,<br>łowiectwo<br>i rybactwo<br>agriculture,<br>forestry<br>and<br>fishing | przemysł<br>industry |   | budow-<br>nictwo<br>construc-<br>tion | handel;<br>naprawa<br>pojazdów<br>samocho-<br>dowych <sup>Δ</sup><br>trade;<br>repair of<br>motor<br>vehicles <sup>Δ</sup> | transport<br>i gospo-<br>darka<br>maga-<br>zynowa<br>transporta-<br>tion and<br>storage | zakwa-<br>terowanie<br>i gastro-<br>nomia <sup>Δ</sup><br>accom-<br>modation<br>and<br>catering <sup>Δ</sup> | informacja<br>i komu-<br>nikacja<br>informa-<br>tion and<br>communi-<br>cation | obsługa<br>rynku<br>nierucho-<br>mości <sup>Δ</sup><br>real estate<br>activities | działal-<br>ność pro-<br>fesjonal-<br>na, nau-<br>kowa i<br>techniczna<br>professional,<br>scien-<br>tific and<br>technical<br>activities |
|  |                       |   | razem<br>total       | w tym<br>przetwó-<br>rstwo prze-<br>mysłowe<br>of which<br>manufac-<br>turing |                                       |  |   |  |  |  |   |
| <b>PODREGION (SUBREGION)<br/>WARSZAWSKI ZACHODNI<br/>(cd.) (cont.)</b> |                       |   |                      |   |                                       |  |   |  |  |  |   |
| <b>Powiat grójcecki.....</b>   | <b>8407</b>           | <b>412</b>  | <b>685</b>           | <b>628</b>  | <b>816</b>                            | <b>2967</b>  | <b>649</b>  | <b>295</b>   | <b>123</b>   | <b>198</b>   | <b>467</b>  |
| Gminy miejsko-wiejskie:<br>Urban-rural gminas:                         |                       |   |                      |   |                                       |  |   |  |  |  |   |
| Grójec .....   | 3420                  | 91  | 254                  | 236   | 342                                   | 1149   | 287   | 163  | 53   | 126  | 243   |
| w tym miasto of which city...  | 2502                  | 29  | 183                  | 173   | 245                                   | 853  | 165   | 106  | 37   | 114  | 193   |
| Mogielnica .....   | 510                   | 35  | 65                   | 63  | 51                                    | 167  | 30  | 11   | 5  | 3  | 29  |
| w tym miasto of which city...  | 232                   | 14  | 34                   | 32  | 19                                    | 71   | 15  | 5  | 2  | 1  | 15  |
| Nowe Miasto nad Pilicą.....  | 551                   | 31  | 44                   | 39  | 48                                    | 189  | 36  | 13   | 5  | 19   | 16  |
| w tym miasto of which city...  | 393                   | 17  | 30                   | 28  | 32                                    | 143  | 16  | 11   | 4  | 18   | 10  |
| Warka .....  | 1458                  | 60  | 133                  | 124   | 147                                   | 521  | 97  | 45   | 26   | 39   | 73  |
| w tym miasto of which city...  | 1057                  | 19  | 105                  | 96  | 114                                   | 366  | 76  | 31   | 21   | 31   | 61  |
| Gminy wiejskie: Rural gminas:  |                       |   |                      |   |                                       |  |   |  |  |  |   |
| Belsk Duży .....   | 430                   | 54  | 32                   | 29  | 38                                    | 153  | 24  | 17   | 11   | 5  | 22  |
| Błędów .....   | 542                   | 42  | 43                   | 37  | 29                                    | 231  | 59  | 18   | 3  | 2  | 18  |
| Chynów .....   | 643                   | 32  | 56                   | 52  | 88                                    | 218  | 41  | 15   | 8  | —  | 34  |
| Goszczyn .....   | 181                   | 19  | 10                   | 9   | 12                                    | 74   | 17  | 2  | 1  | 1  | 3   |
| Jasieniec .....  | 332                   | 19  | 24                   | 20  | 38                                    | 121  | 30  | 6  | 4  | 1  | 20  |
| Pniewy .....   | 340                   | 29  | 24                   | 19  | 23                                    | 144  | 28  | 5  | 7  | 2  | 9   |
| <b>Powiat piaseczyński .....</b>                                       | <b>26600</b>          | <b>277</b>  | <b>2262</b>          | <b>2129</b>   | <b>2534</b>                           | <b>8344</b>  | <b>1426</b>   | <b>673</b>   | <b>1252</b>  | <b>1129</b>  | <b>3255</b>   |
| Gminy miejsko-wiejskie:<br>Urban-rural gminas:                         |                       |   |                      |   |                                       |  |   |  |  |  |   |
| Góra Kalwaria .....  | 2963                  | 60  | 294                  | 282   | 382                                   | 969  | 271   | 88   | 66   | 76   | 215   |
| w tym miasto of which city...  | 1513                  | 18  | 132                  | 127   | 191                                   | 510  | 129   | 50   | 35   | 50   | 108   |
| Konstancin-Jeziorna .....  | 3747                  | 20  | 297                  | 278   | 398                                   | 940  | 173   | 102  | 158  | 218  | 544   |
| w tym miasto of which city...  | 2895                  | 7   | 236                  | 222   | 306                                   | 729  | 116   | 82   | 118  | 187  | 412   |
| Piaseczno .....  | 12186                 | 100   | 1147                 | 1082  | 1150                                  | 3124   | 529   | 289  | 726  | 569  | 1743  |
| w tym miasto of which city...  | 7287                  | 31  | 708                  | 672   | 679                                   | 1958   | 348   | 171  | 413  | 355  | 916   |
| Tarczyn .....  | 1262                  | 30  | 92                   | 83  | 134                                   | 435  | 171   | 41   | 30   | 33   | 84  |
| w tym miasto of which city...  | 528                   | 7   | 40                   | 36  | 52                                    | 172  | 68  | 19   | 9  | 19   | 39  |
| Gminy wiejskie: Rural gminas:  |                       |   |                      |   |                                       |  |   |  |  |  |   |
| Lesznowola .....   | 5437                  | 55  | 321                  | 304   | 334                                   | 2635   | 214   | 122  | 224  | 220  | 551   |
| Prażmów .....  | 1005                  | 12  | 111                  | 100   | 136                                   | 241  | 68  | 31   | 48   | 13   | 118   |
| <b>Powiat pruszkowski .....</b>  | <b>25593</b>          | <b>164</b>  | <b>2752</b>          | <b>2644</b>   | <b>2725</b>                           | <b>7912</b>  | <b>1805</b>   | <b>615</b>   | <b>983</b>   | <b>759</b>   | <b>2843</b>   |
| Gminy miejskie: Urban gminas:  |                       |   |                      |   |                                       |  |   |  |  |  |   |
| Piastów .....  | 3483                  | 12  | 377                  | 373   | 415                                   | 1146   | 239   | 81   | 127  | 90   | 329   |
| Pruszków .....   | 8640                  | 39  | 867                  | 835   | 975                                   | 2495   | 618   | 191  | 340  | 262  | 941   |
| Gmina miejsko-wiejska:<br>Urban-rural gmina:                           |                       |   |                      |   |                                       |  |   |  |  |  |   |
| Brwinów .....  | 3860                  | 46  | 449                  | 428   | 431                                   | 1064   | 239   | 76   | 168  | 98   | 480   |
| w tym miasto of which city...  | 2053                  | 12  | 225                  | 216   | 232                                   | 574  | 131   | 40   | 78   | 58   | 229   |

<sup>a</sup> Bez osób prowadzących gospodarstwa indywidualne w rolnictwie.  
<sup>a</sup> Excluding persons tending private farms in agriculture.

TABL. 2 (95). **PODMIOTY GOSPODARKI NARODOWEJ<sup>a</sup> W REJESTRZE REGON WEDŁUG WYBRANYCH SEKCJI W 2012 R. (dok.)**  
Stan w dniu 31 XII  
ENTITIES OF THE NATIONAL ECONOMY<sup>a</sup> IN THE REGON REGISTER BY SELECTED SECTIONS IN 2012 (cont.)  
As of 31 XII

| WYSZCZEGÓLNIENIE<br>SPECIFICATION         | Ogółem<br>Grand total | W tym / Of which  |                      |   |                                       |  |  |  |  |  |  |
|---|-----------------------|---|----------------------|---|---------------------------------------|--|--|--|--|--|--|
|   |                       | rolnictwo,<br>leśnictwo,<br>lowiectwo<br>i rybactwo<br>agriculture,<br>forestry<br>and<br>fishing | przemysł<br>industry |   | budow-<br>nictwo<br>construc-<br>tion | handel;<br>naprawa<br>pojazdów<br>samocho-<br>dowych <sup>Δ</sup><br>trade;<br>repair of<br>motor<br>vehicles <sup>Δ</sup> | transport<br>i gospo-<br>darka<br>maga-<br>zynowa<br>transport<br>and<br>storage | zakwa-<br>terowanie<br>i gastro-<br>nomia <sup>Δ</sup><br>accom-<br>modation<br>and<br>catering <sup>Δ</sup> | informacja<br>i komu-<br>nikacja<br>informa-<br>tion and<br>communi-<br>cation | obsługa<br>rynku<br>nierucho-<br>mości <sup>Δ</sup><br>real estate<br>activities | działal-<br>ność pro-<br>fesjonal-<br>na, nau-<br>kowa i<br>techniczna<br>profession-<br>al, sci-<br>entific<br>and<br>technical<br>activities |
|   |                       |   | razem<br>total       | w tym<br>przetwó-<br>rstwo prze-<br>mysłowe<br>of which<br>manufac-<br>turing |                                       |  |  |  |  |  |  |
| <b>PODREGION (SUBREGION)</b>              |                       |   |                      |   |                                       |  |  |  |  |  |  |
| <b>WARSZAWSKI ZACHODNI (dok.) (cont.)</b> |                       |   |                      |   |                                       |  |  |  |  |  |  |
| <b>Powiat pruszkowski (dok.) (cont.)</b>  |                       |   |                      |   |                                       |  |  |  |  |  |  |
| Gminy wiejskie: Rural gminas:             |                       |   |                      |   |                                       |  |  |  |  |  |  |
| Michałowice .....                         | 3437                  | 25  | 438                  | 425   | 351                                   | 907  | 164  | 69   | 152  | 104  | 525  |
| Nadarzyn .....                            | 2118                  | 19  | 178                  | 164   | 190                                   | 751  | 147  | 61   | 89   | 56   | 243  |
| Raszyn .....                              | 4055                  | 23  | 443                  | 419   | 363                                   | 1549   | 398  | 137  | 107  | 149  | 325  |
| <b>Powiat sochaczewski .....</b>          | <b>8620</b>           | <b>217</b>  | <b>673</b>           | <b>624</b>  | <b>1047</b>                           | <b>2766</b>  | <b>1121</b>  | <b>209</b>   | <b>158</b>   | <b>246</b>   | <b>459</b>   |
| Gmina miejska: Urban gmina:               |                       |   |                      |   |                                       |  |  |  |  |  |  |
| Sochaczew .....                           | 4760                  | 41  | 331                  | 314   | 548                                   | 1526   | 551  | 103  | 99   | 203  | 300  |
| Gminy wiejskie: Rural gminas:             |                       |   |                      |   |                                       |  |  |  |  |  |  |
| Brochów .....                             | 388                   | 20  | 29                   | 27  | 59                                    | 140  | 61   | 4  | —  | 1  | 15   |
| Łłów .....                                | 470                   | 28  | 38                   | 32  | 58                                    | 133  | 95   | 5  | 7  | 5  | 17   |
| Młodzieszyn .....                         | 344                   | 17  | 28                   | 19  | 48                                    | 119  | 47   | 13   | 2  | 2  | 14   |
| Nowa Sucha .....                          | 440                   | 34  | 42                   | 41  | 62                                    | 110  | 64   | 7  | 6  | 6  | 21   |
| Rybno .....                               | 198                   | 18  | 15                   | 12  | 12                                    | 66   | 34   | 1  | —  | 2  | 8  |
| Sochaczew .....                           | 892                   | 35  | 76                   | 70  | 111                                   | 330  | 119  | 24   | 12   | 11   | 31   |
| Teresin .....                             | 1128                  | 24  | 114                  | 109   | 149                                   | 342  | 150  | 52   | 32   | 16   | 53   |
| <b>Powiat warszawski zachodni</b>         | <b>16712</b>          | <b>180</b>  | <b>1896</b>          | <b>1772</b>   | <b>1620</b>                           | <b>4976</b>  | <b>1220</b>  | <b>496</b>   | <b>671</b>   | <b>480</b>   | <b>1907</b>  |
| Gminy miejsko-wiejskie:                   |                       |   |                      |   |                                       |  |  |  |  |  |  |
| Urban-rural gminas:                       |                       |   |                      |   |                                       |  |  |  |  |  |  |
| Błonie .....                              | 2471                  | 41  | 228                  | 218   | 254                                   | 821  | 254  | 61   | 75   | 41   | 201  |
| w tym miasto of which city ..             | 1686                  | 12  | 143                  | 138   | 163                                   | 561  | 173  | 43   | 52   | 30   | 151  |
| Łomianki .....                            | 5230                  | 31  | 674                  | 637   | 454                                   | 1519   | 239  | 144  | 253  | 168  | 716  |
| w tym miasto of which city ..             | 3828                  | 21  | 488                  | 462   | 329                                   | 1113   | 158  | 112  | 179  | 130  | 544  |
| Ożarów Mazowiecki .....                   | 2979                  | 42  | 304                  | 279   | 283                                   | 968  | 251  | 126  | 96   | 110  | 259  |
| w tym miasto of which city ..             | 1485                  | 12  | 154                  | 134   | 141                                   | 447  | 103  | 65   | 55   | 42   | 143  |
| Gminy wiejskie: Rural gminas:             |                       |   |                      |   |                                       |  |  |  |  |  |  |
| Izabelin .....                            | 1698                  | 8   | 199                  | 182   | 147                                   | 480  | 109  | 34   | 76   | 46   | 225  |
| Kampinos .....                            | 416                   | 8   | 58                   | 51  | 67                                    | 114  | 45   | 11   | 11   | 3  | 26   |
| Leszno .....                              | 1018                  | 18  | 93                   | 88  | 127                                   | 280  | 120  | 23   | 33   | 32   | 104  |
| Stare Babice .....                        | 2900                  | 32  | 340                  | 317   | 288                                   | 794  | 202  | 97   | 127  | 80   | 376  |
| <b>Powiat żyrardowski .....</b>           | <b>8322</b>           | <b>128</b>  | <b>716</b>           | <b>679</b>  | <b>1008</b>                           | <b>2934</b>  | <b>604</b>   | <b>196</b>   | <b>203</b>   | <b>280</b>   | <b>519</b>   |
| Gmina miejska: Urban gmina:               |                       |   |                      |   |                                       |  |  |  |  |  |  |
| Żyrardów .....                            | 5373                  | 23  | 391                  | 373   | 604                                   | 1966   | 357  | 126  | 153  | 242  | 371  |
| Gmina miejsko-wiejska:                    |                       |   |                      |   |                                       |  |  |  |  |  |  |
| Urban-rural gmina:                        |                       |   |                      |   |                                       |  |  |  |  |  |  |
| Mszczonów .....                           | 939                   | 26  | 152                  | 143   | 93                                    | 316  | 85   | 23   | 18   | 9  | 37   |
| w tym miasto of which city ..             | 641                   | 8   | 104                  | 100   | 62                                    | 219  | 57   | 19   | 14   | 5  | 31   |
| Gminy wiejskie: Rural gminas:             |                       |   |                      |   |                                       |  |  |  |  |  |  |
| Puszcza Mariańska .....                   | 665                   | 28  | 45                   | 42  | 112                                   | 230  | 47   | 7  | 12   | 3  | 28   |
| Radziejowice .....                        | 640                   | 12  | 69                   | 64  | 89                                    | 196  | 52   | 18   | 13   | 8  | 58   |
| Wiskitki .....                            | 705                   | 39  | 59                   | 57  | 110                                   | 226  | 63   | 22   | 7  | 18   | 25   |

<sup>a</sup> Bez osób prowadzących gospodarstwa indywidualne w rolnictwie.  
<sup>a</sup> Excluding persons tending private farms in agriculture.

TABL. 3 (96). **SPÓŁKI HANDLOWE WEDŁUG FORM PRAWNYCH W 2012 R.**  
Stan w dniu 31 XII  
COMMERCIAL COMPANIES BY LEGAL STATUS IN 2012  
As of 31 XII

| WYSZCZEGÓLNIENIE<br>SPECIFICATION                                 | Ogółem<br>Grand total | Spółki kapitałowe<br>Companies |                        |   | Spółki osobowe<br>Partnerships |                    |                        |
|---|-----------------------|--------------------------------|------------------------|---|--------------------------------|--------------------|------------------------|
|   |                       | razem<br>total                 | akcyjne<br>joint stock | z ograniczoną<br>odpowiedzial-<br>nością<br>limited liability | razem<br>total                 | w tym of which     |                        |
|   |                       |                                |                        |   |                                | jawne<br>unlimited | komandytowe<br>limited |
| <b>WOJEWÓDZTWO</b><br><i>VOIVODSHIP</i>                           | <b>104836</b>         | <b>93754</b>                   | <b>3500</b>            | <b>90254</b>  | <b>11082<sup>a</sup></b>       | <b>6385</b>        | <b>3363</b>            |
| <b>Podregion (Subregion)</b><br><b>ciechanowsko-płocki</b> .....  | <b>2460</b>           | <b>1979</b>                    | <b>85</b>              | <b>1894</b>   | <b>481</b>                     | <b>426</b>         | <b>48</b>              |
| Powiaty: <i>Powiaty:</i>  |                       |                                |                        |   |                                |                    |                        |
| ciechanowski .....  | 319                   | 266                            | 8                      | 258   | 53                             | 49                 | 4                      |
| gostyński .....   | 134                   | 107                            | 3                      | 104   | 27                             | 25                 | 1                      |
| mławski .....   | 233                   | 169                            | 9                      | 160   | 64                             | 60                 | 2                      |
| płocki .....  | 220                   | 156                            | 4                      | 152   | 64                             | 56                 | 8                      |
| płoński .....   | 273                   | 221                            | 6                      | 215   | 52                             | 44                 | 7                      |
| sierpecki .....   | 104                   | 83                             | 2                      | 81  | 21                             | 20                 | —                      |
| żuromiński .....  | 71                    | 55                             | 2                      | 53  | 16                             | 15                 | —                      |
| Miasto na prawach powiatu:<br><i>City with powiat status:</i>     |                       |                                |                        |   |                                |                    |                        |
| Płock .....   | 1106                  | 922                            | 51                     | 871   | 184                            | 157                | 26                     |
| <b>Podregion (Subregion)</b><br><b>ostrolęcko-siedlecki</b> ..... | <b>2243</b>           | <b>1742</b>                    | <b>67</b>              | <b>1675</b>   | <b>501</b>                     | <b>445</b>         | <b>40</b>              |
| Powiaty: <i>Powiaty:</i>  |                       |                                |                        |   |                                |                    |                        |
| łosicki .....   | 71                    | 54                             | 2                      | 52  | 17                             | 16                 | 1                      |
| makowski .....  | 95                    | 70                             | —                      | 70  | 25                             | 21                 | 4                      |
| ostrolęcki .....  | 88                    | 63                             | 1                      | 62  | 25                             | 22                 | 2                      |
| ostrowski .....   | 187                   | 150                            | 4                      | 146   | 37                             | 31                 | 4                      |
| przasnyski .....  | 98                    | 75                             | 2                      | 73  | 23                             | 22                 | 1                      |
| pultuski .....  | 129                   | 103                            | 5                      | 98  | 26                             | 23                 | 3                      |
| siedlecki .....   | 137                   | 99                             | 2                      | 97  | 38                             | 35                 | 2                      |
| sokołowski .....  | 134                   | 90                             | 3                      | 87  | 44                             | 38                 | 5                      |
| węgrowski .....   | 127                   | 98                             | 2                      | 96  | 29                             | 27                 | 2                      |
| wyszkowski .....  | 250                   | 189                            | 4                      | 185   | 61                             | 53                 | 2                      |
| Miasta na prawach powiatu:<br><i>Cities with powiat status:</i>   |                       |                                |                        |   |                                |                    |                        |
| Ostrolęka .....   | 355                   | 287                            | 14                     | 273   | 68                             | 64                 | 3                      |
| Siedlce .....   | 572                   | 464                            | 28                     | 436   | 108                            | 93                 | 11                     |

<sup>a</sup> W tym 276 spółek partnerskich i 1058 spółek komandytowo-akcyjnych.

<sup>a</sup> Of which 276 professional partnerships and 1058 limited joint-stock partnerships.

TABL. 3 (96). SPÓŁKI HANDLOWE WEDŁUG FORM PRAWNYCH W 2012 R. (dok.)

Stan w dniu 31 XII

COMMERCIAL COMPANIES BY LEGAL STATUS IN 2012 (cont.)

As of 31 XII

| WYSZCZEGÓLNIENIE<br>SPECIFICATION                          | Ogółem<br>Grand total | Spółki kapitałowe<br>Companies |                        |   | Spółki osobowe<br>Partnerships |                    |                        |
|--|-----------------------|--------------------------------|------------------------|---|--------------------------------|--------------------|------------------------|
|  |                       | razem<br>total                 | akcyjne<br>joint stock | z ograniczoną<br>odpowiedzial-<br>nością<br>limited liability | razem<br>total                 | w tym of which     |                        |
|  |                       |                                |                        |   |                                | jawne<br>unlimited | komandytowe<br>limited |
| <b>Podregion (Subregion)<br/>radomski .....</b>            | <b>2563</b>           | <b>2126</b>                    | <b>67</b>              | <b>2059</b>   | <b>437</b>                     | <b>376</b>         | <b>47</b>              |
| Powiaty: Powiats:  |                       |                                |                        |   |                                |                    |                        |
| białobrzeski .....   | 142                   | 122                            | 1                      | 121   | 20                             | 16                 | 2                      |
| kozienicki .....   | 122                   | 99                             | 5                      | 94  | 23                             | 20                 | 3                      |
| lipski .....   | 46                    | 31                             | —                      | 31  | 15                             | 10                 | 2                      |
| przysuski .....  | 61                    | 47                             | 1                      | 46  | 14                             | 13                 | —                      |
| radomski .....   | 325                   | 260                            | 8                      | 252   | 65                             | 61                 | 4                      |
| sztydlowiecki .....  | 79                    | 63                             | 1                      | 62  | 16                             | 14                 | 1                      |
| zwoleński .....  | 47                    | 31                             | —                      | 31  | 16                             | 15                 | —                      |
| Miasto na prawach powiatu:<br>City with powiat status:     |                       |                                |                        |   |                                |                    |                        |
| Radom .....  | 1741                  | 1473                           | 51                     | 1422  | 268                            | 227                | 35                     |
| <b>Podregion (Subregion)<br/>m.st. Warszawa .....</b>      | <b>81425</b>          | <b>74150</b>                   | <b>3000</b>            | <b>71150</b>  | <b>7275</b>                    | <b>3286</b>        | <b>2797</b>            |
| Miasto na prawach powiatu:<br>City with powiat status:     |                       |                                |                        |   |                                |                    |                        |
| m.st. Warszawa .....                                       | 81425                 | 74150                          | 3000                   | 71150   | 7275                           | 3286               | 2797                   |
| <b>Podregion (Subregion)<br/>warszawski wschodni .....</b> | <b>4787</b>           | <b>3809</b>                    | <b>81</b>              | <b>3728</b>   | <b>978</b>                     | <b>783</b>         | <b>146</b>             |
| Powiaty: Powiats:  |                       |                                |                        |   |                                |                    |                        |
| garwoliński .....  | 199                   | 146                            | 5                      | 141   | 53                             | 44                 | 7                      |
| legionowski .....  | 942                   | 779                            | 7                      | 772   | 163                            | 130                | 25                     |
| miński .....   | 654                   | 508                            | 13                     | 495   | 146                            | 122                | 23                     |
| nowodworski .....  | 455                   | 389                            | 11                     | 378   | 66                             | 40                 | 22                     |
| otwocki .....  | 1039                  | 852                            | 17                     | 835   | 187                            | 157                | 25                     |
| wolomiński .....   | 1498                  | 1135                           | 28                     | 1107  | 363                            | 290                | 44                     |
| <b>Podregion (Subregion)<br/>warszawski zachodni .....</b> | <b>11358</b>          | <b>9948</b>                    | <b>200</b>             | <b>9748</b>   | <b>1410</b>                    | <b>1069</b>        | <b>285</b>             |
| Powiaty: Powiats:  |                       |                                |                        |   |                                |                    |                        |
| grodziski .....  | 812                   | 668                            | 19                     | 649   | 144                            | 114                | 27                     |
| grójcecki .....  | 427                   | 344                            | 9                      | 335   | 83                             | 77                 | 6                      |
| piaseczyński .....   | 4485                  | 4060                           | 69                     | 3991  | 425                            | 322                | 84                     |
| pruszkowski .....  | 2947                  | 2601                           | 39                     | 2562  | 346                            | 238                | 90                     |
| sochaczewski .....   | 382                   | 287                            | 9                      | 278   | 95                             | 86                 | 7                      |
| warszawski zachodni .....                                  | 1989                  | 1717                           | 48                     | 1669  | 272                            | 196                | 63                     |
| żyrardowski .....  | 316                   | 271                            | 7                      | 264   | 45                             | 36                 | 8                      |